

**DATE DESPRE IMOBILUL NR. 3404**

Oficiul de Cadastru și Publicitate Imobiliară DOLJ
Biroul de Cadastru și Publicitate Imobiliară Craiova

A. Partea I. Descrierea imobilului

TEREN Extravilan

Adresa: Jud. Dolj, T18, P1

Nr. Crt	Nr cadastral Nr. topografic	Suprafața* (mp)	Observații / Referințe
A1		9.520	Sector cadastral:14 Teren neimprejmuit;

B. Partea II. Proprietari și acte

Inscrieri privitoare la dreptul de proprietate și alte drepturi reale	Referințe
/	
Act Administrativ nr. Titlu de proprietate 713-44776, din 04/03/1997 emis de CJSIPT Dolj;	
B1	A1
Intabulare, drept de PROPRIETATE, dobandit prin Reconstituire, cota actuala 1/1, cota initiala 1/1 1) BREBUTA CONSTANTIN	

C. Partea III. SARCINI .


Inscrieri privind dezmembramintele dreptului de proprietate, drepturi reale de garanție și sarcini	Referințe
NU SUNT	

Anexa Nr. 1 La Partea I

Teren

Nr cadastral	Suprafața (mp)*	Observații / Referințe
	9.520	

* Suprafața este determinată în planul de proiecție Stereo 70.



Date referitoare la teren

Crt	Categorie folosință	Intra vilan	Suprafața (mp)	Tarla	Parcelă	Nr. topo	Observații / Referințe
1	arabil	NU	9.520	18	1	-	

Lungime Segmente

1) Valorile lungimilor segmentelor sunt obținute din proiecție în plan.

Punct început	X / Y	Punct sfârșit	X / Y	Lungime segment	Punct început	X / Y	Punct sfârșit	X / Y	Lungime segment	Punct început	X / Y	Punct sfârșit	X / Y	Lungime segment
1	399.939,056 326.665,867	2	399.939,065 326.665,856	0.015	2	399.939,065 326.665,856	3	399.939,439 326.665,182	0.771	3	399.939,439 326.665,182	4	399.939,698 326.664,685	0.56
4	399.939,698 326.664,685	5	399.939,851 326.664,39	0.332	5	399.939,851 326.664,39	6	399.945,232 326.654,042	11.66 3	6	399.945,232 326.654,042	7	399.947,082 326.650,486	4.009
7	399.947,082 326.650,486	8	399.947,441 326.649,794	0.779	8	399.947,441 326.649,794	9	399.950,142 326.644,6	5.855	9	399.950,142 326.644,6	10	399.950,671 326.643,584	1.145
10	399.950,671 326.643,584	11	399.951,12 326.642,721	0.974	11	399.951,12 326.642,721	12	399.953,938 326.644,468	3.316	12	399.953,938 326.644,468	13	399.957,567 326.646,718	4.27
13	399.957,567 326.646,718	14	400.186,043 326.788,372	268.8 25	14	400.186,043 326.788,372	15	400.185,123 326.790,287	2.125	15	400.185,123 326.790,287	16	400.184,954 326.790,639	0.39
16	400.184,954 326.790,639	17	400.184,723 326.791,119	0.532	17	400.184,723 326.791,119	18	400.183,772 326.793,098	2.196	18	400.183,772 326.793,098	19	400.182,608 326.795,523	2.69

Punct început	X / Y	Punct sfârșit	X / Y	Lungime segment	Punct început	X / Y	Punct sfârșit	X / Y	Lungime segment	Punct început	X / Y	Punct sfârșit	X / Y	Lungime segment
19	400.182,608 326.795,523	20	400.180,435 326.800,045	5.016	20	400.180,435 326.800,045	21	400.175,739 326.809,821	10.846	21	400.175,739 326.809,821	22	400.170,311 326.821,118	12.534
22	400.170,311 326.821,118	23	400.169,126 326.823,586	2.738	23	400.169,126 326.823,586	24	400.156,612 326.849,634	28.898	24	400.156,612 326.849,634	25	400.133,582 326.823,348	34.948
25	400.133,582 326.823,348	26	400.132,598 326.822,225	1.493	26	400.132,598 326.822,225	27	400.121,632 326.809,709	16.64	27	400.121,632 326.809,709	28	400.116,082 326.802,274	9.278
28	400.116,082 326.802,274	29	400.110,564 326.795,35	8.854	29	400.110,564 326.795,35	30	400.109,914 326.794,536	1.042	30	400.109,914 326.794,536	31	400.109,78 326.794,367	0.216
31	400.109,78 326.794,367	32	400.102,337 326.785,774	11.368	32	400.102,337 326.785,774	33	400.102,15 326.785,588	0.264	33	400.102,15 326.785,588	34	400.098,434 326.781,884	5.247
34	400.098,434 326.781,884	35	400.088,72 326.772,199	13.717	35	400.088,72 326.772,199	36	400.086,46 326.769,947	3.19	36	400.086,46 326.769,947	37	400.077,377 326.761,592	12.342
37	400.077,377 326.761,592	38	400.076,69 326.760,961	0.933	38	400.076,69 326.760,961	39	400.075,342 326.759,72	1.832	39	400.075,342 326.759,72	40	400.073,187 326.757,739	2.928
40	400.073,187 326.757,739	41	400.071,635 326.756,311	2.109	41	400.071,635 326.756,311	42	400.070,194 326.754,985	1.958	42	400.070,194 326.754,985	43	400.066,234 326.751,414	5.332
43	400.066,234 326.751,414	44	400.055,32 326.741,571	14.697	44	400.055,32 326.741,571	45	400.054,777 326.741,081	0.732	45	400.054,777 326.741,081	46	400.044,482 326.732,47	13.421
46	400.044,482 326.732,47	47	400.037,726 326.726,818	8.809	47	400.037,726 326.726,818	48	400.032,123 326.721,805	7.518	48	400.032,123 326.721,805	49	400.030,07 326.719,967	2.756
49	400.030,07 326.719,967	50	400.029,08 326.719,082	1.328	50	400.029,08 326.719,082	51	400.021,195 326.712,026	10.581	51	400.021,195 326.712,026	52	400.020,705 326.711,647	0.619
52	400.020,705 326.711,647	53	400.007,945 326.701,785	16.127	53	400.007,945 326.701,785	54	400.006,744 326.700,995	1.437	54	400.006,744 326.700,995	55	400.005,421 326.700,124	1.585
55	400.005,421 326.700,124	56	399.993,759 326.692,45	13.96	56	399.993,759 326.692,45	57	399.989,473 326.689,543	5.179	57	399.989,473 326.689,543	58	399.981,626 326.684,504	9.325
58	399.981,626 326.684,504	59	399.979,477 326.683,246	2.49	59	399.979,477 326.683,246	60	399.975,457 326.681,065	4.574	60	399.975,457 326.681,065	61	399.970,926 326.678,606	5.155
61	399.970,926 326.678,606	62	399.966,8 326.676,543	4.613	62	399.966,8 326.676,543	63	399.965,437 326.675,862	1.523	63	399.965,437 326.675,862	64	399.960,547 326.673,846	5.289
64	399.960,547 326.673,846	65	399.957,644 326.672,674	3.131	65	399.957,644 326.672,674	66	399.957,074 326.672,444	0.614	66	399.957,074 326.672,444	67	399.956,268 326.672,119	0.87
67	399.956,268 326.672,119	68	399.953,203 326.670,882	3.305	68	399.953,203 326.670,882	69	399.949,882 326.669,541	3.582	69	399.949,882 326.669,541	70	399.943,171 326.667,17	7.118
70	399.943,171 326.667,17	71	399.941,444 326.666,56	1.831	71	399.941,444 326.666,56	72	399.941,153 326.666,47	0.305	72	399.941,153 326.666,47	73	399.940,509 326.666,229	0.688
73	399.940,509 326.666,229	74	399.939,809 326.666,049	0.723	74	399.939,809 326.666,049	75	399.939,719 326.666,025	0.093	75	399.939,719 326.666,025	1	399.939,056 326.665,867	0.682

** Lungimile segmentelor sunt determinate în planul de proiecție Stereo 70 și sunt rotunjite la 1 milimetru.

*** Distanța dintre puncte este formată din segmente cumulate ce sunt mai mici decât valoarea 1 milimetru.

**DATE DESPRE IMOBILUL NR. 3456**

Oficiul de Cadastru și Publicitate Imobiliară DOLJ
Biroul de Cadastru și Publicitate Imobiliară Craiova

A. Partea I. Descrierea imobilului

TEREN Extravilan

Adresa: Jud. Dolj, T18, P2

Nr. Crt	Nr cadastral Nr. topografic	Suprafața* (mp)	Observații / Referințe
A1	30610	4.896	Sector cadastral:14 Teren neimprejmuit;

B. Partea II. Proprietari și acte

Inscrieri privitoare la dreptul de proprietate și alte drepturi reale	Referințe
104207 / 01/09/2015	
Act Normativ nr. CVC aut. nr. 1784, din 31/08/2015 emis de NP Sorop Alexandru Oliviu;	
B1	A1
Intabulare, drept de PROPRIETATE, dobandit prin Conventie, cota actuala 1/1, cota initiala 1/1 1) SC AGRI TERENURI SA, CIF:24816228	

C. Partea III. SARCINI .

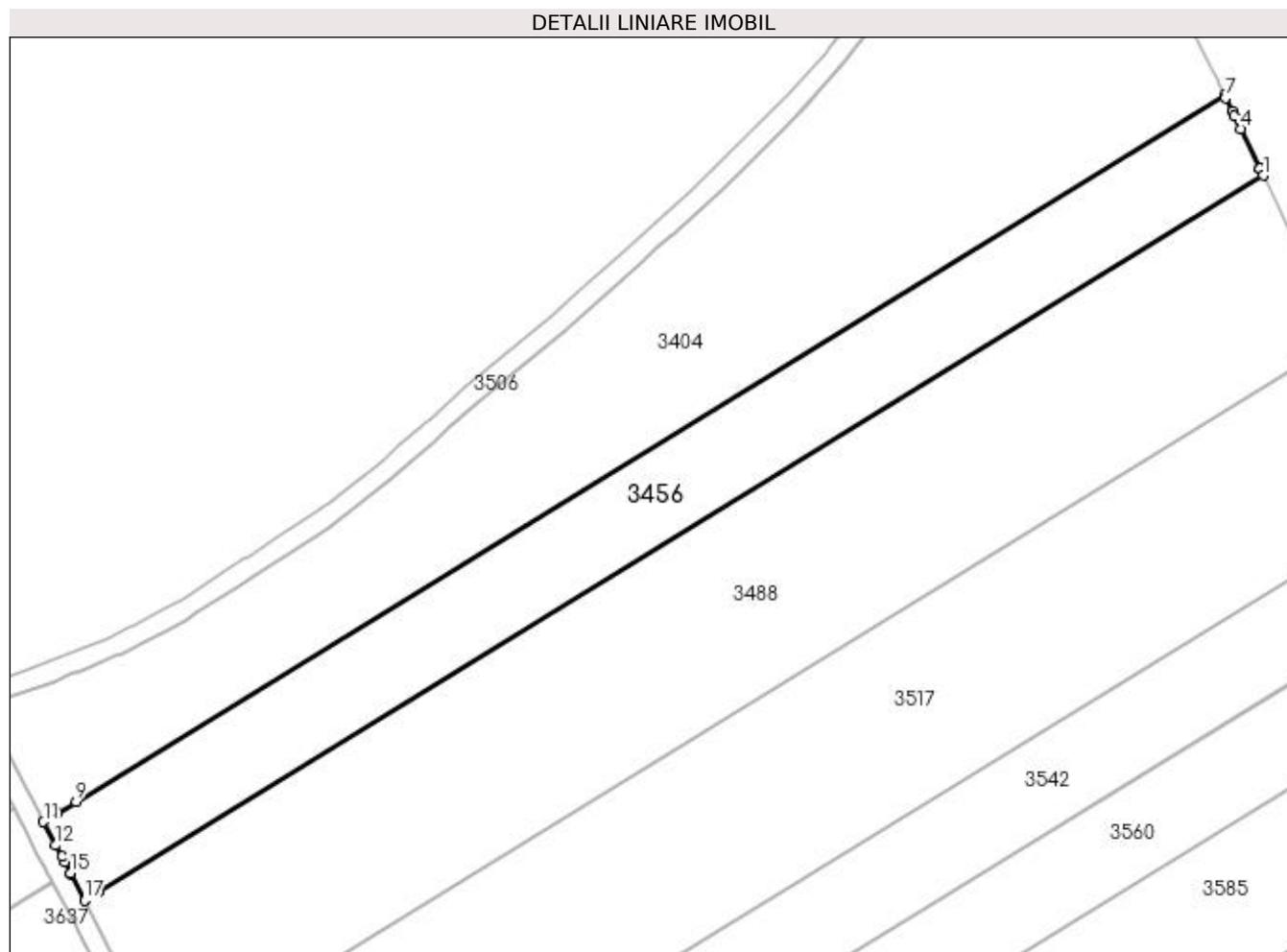
Inscrieri privind dezmembramintele dreptului de proprietate, drepturi reale de garanție și sarcini	Referințe
NU SUNT	

Anexa Nr. 1 La Partea I

Teren

Nr cadastral	Suprafața (mp)*	Observații / Referințe
30610	4.896	

* Suprafața este determinată în planul de proiecție Stereo 70.



Date referitoare la teren

Crt	Categorie folosință	Intra vilan	Suprafața (mp)	Tarla	Parcelă	Nr. topo	Observații / Referințe
1	arabil	NU	4.896	18	2	-	

Lungime Segmente

1) Valorile lungimilor segmentelor sunt obținute din proiecție în plan.

Punct început	X / Y	Punct sfârșit	X / Y	Lungime segment (** (m)
1	400.193,765 326.772,297	2	400.193,082 326.773,721	1.579
2	400.193,082 326.773,721	3	400.193,061 326.773,764	0.048
3	400.193,061 326.773,764	4	400.189,271 326.781,653	8.752
4	400.189,271 326.781,653	5	400.188,054 326.784,185	2.809
5	400.188,054 326.784,185	6	400.187,606 326.785,119	1.036

Punct început	X / Y	Punct sfârșit	X / Y	Lungime segment (** (m)
6	400.187,606 326.785,119	7	400.186,301 326.787,834	3.013
7	400.186,301 326.787,834	8	400.186,043 326.788,372	0.596
8	400.186,043 326.788,372	9	399.957,567 326.646,718	268.825
9	399.957,567 326.646,718	10	399.953,938 326.644,468	4.27
10	399.953,938 326.644,468	11	399.951,12 326.642,721	3.316
11	399.951,12 326.642,721	12	399.953,565 326.638,019	5.3
12	399.953,565 326.638,019	13	399.954,754 326.635,733	2.576
13	399.954,754 326.635,733	14	399.955,311 326.634,661	1.208
14	399.955,311 326.634,661	15	399.956,5 326.632,375	2.577
15	399.956,5 326.632,375	16	399.956,573 326.632,236	0.157
16	399.956,573 326.632,236	17	399.959,324 326.626,945	5.964
17	399.959,324 326.626,945	18	399.961,947 326.628,571	3.086
18	399.961,947 326.628,571	1	400.193,765 326.772,297	272.759

** Lungimile segmentelor sunt determinate în planul de proiecție Stereo 70 și sunt rotunjite la 1 milimetru.

*** Distanța dintre puncte este formată din segmente cumulate ce sunt mai mici decât valoarea 1 milimetru.

**DATE DESPRE IMOBILUL NR. 3471**

Oficiul de Cadastru și Publicitate Imobiliară DOLJ
Biroul de Cadastru și Publicitate Imobiliară Craiova

A. Partea I. Descrierea imobilului

TEREN Extravilan

Adresa: Jud. Dolj, T17, P337

Nr. Crt	Nr cadastral Nr. topografic	Suprafața* (mp)	Observații / Referințe
A1		40.564	Sector cadastral:14 Teren neimprejmuit; diminuare cu 5 %

B. Partea II. Proprietari și acte

Inscrieri privitoare la dreptul de proprietate și alte drepturi reale		Referințe
/		
Act Administrativ nr. Titlu de proprietate 2763, din 15/04/2004 emis de CJSIPT Dolj;		
B1	Intabulare, drept de PROPRIETATE, dobandit prin Reconstituire, cota actuala 1/1, cota initiala 1/1 1) STEFANESCU MIHAI	A1

C. Partea III. SARCINI .

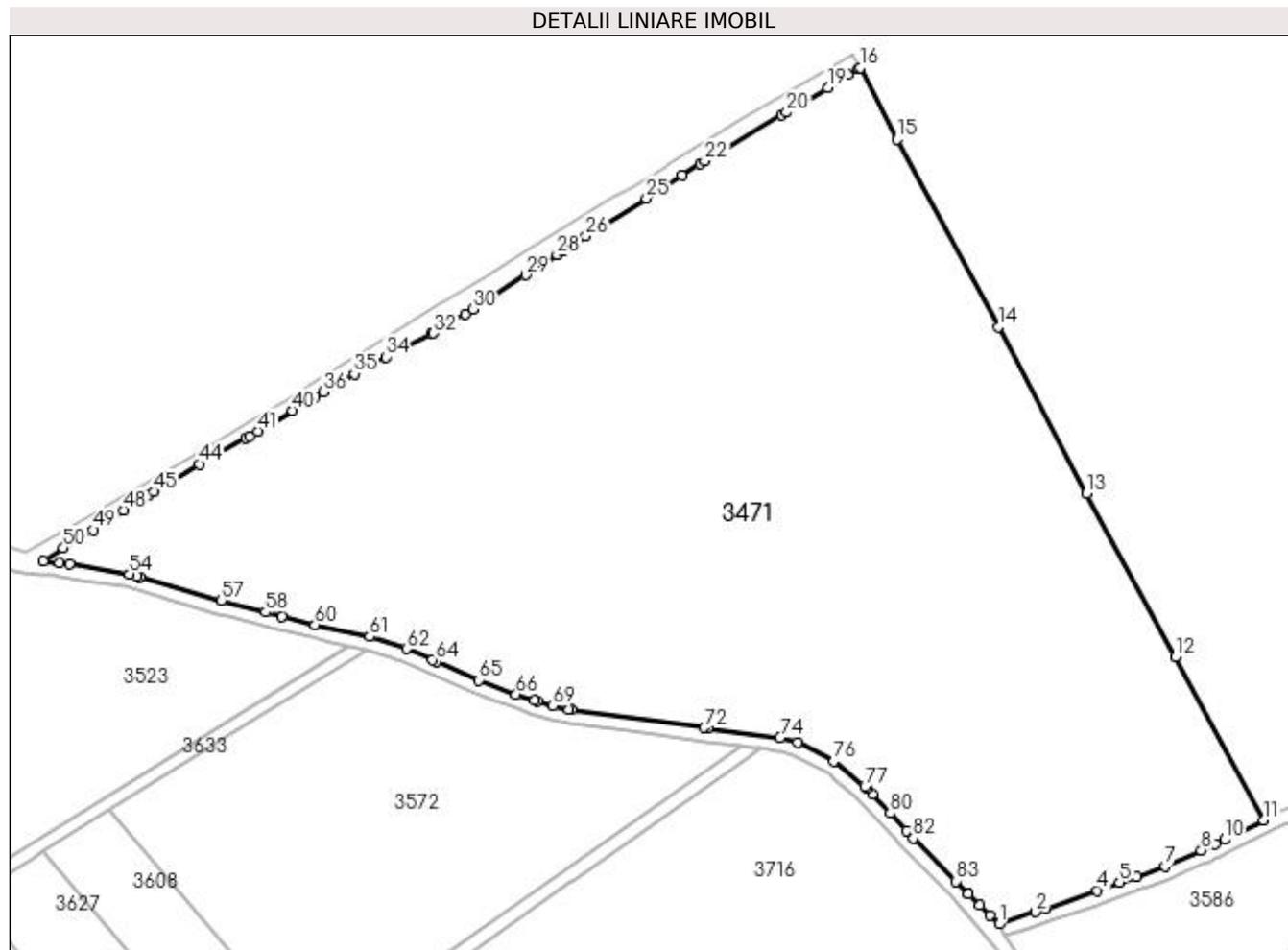
Inscrieri privind dezmembramintele dreptului de proprietate, drepturi reale de garanție și sarcini	Referințe
NU SUNT	

Anexa Nr. 1 La Partea I

Teren

Nr cadastral	Suprafața (mp)*	Observații / Referințe
	40.564	diminuare cu 5 %

* Suprafața este determinată în planul de proiecție Stereo 70.



Date referitoare la teren

Crt	Categorie folosință	Intra vilan	Suprafața (mp)	Tarla	Parcelă	Nr. topo	Observații / Referințe
1	arabil	NU	40.564	17	337	-	

Lungime Segmente

1) Valorile lungimilor segmentelor sunt obținute din proiecție în plan.

Punct început	X / Y	Punct sfârșit	X / Y	Lungime segment	Punct început	X / Y	Punct sfârșit	X / Y	Lungime segment	Punct început	X / Y	Punct sfârșit	X / Y	Lungime segment
1	399.659,526 326.573,27	2	399.670,448 326.576,904	11.51 1	2	399.670,448 326.576,904	3	399.673,372 326.577,877	3.082	3	399.673,372 326.577,877	4	399.688,752 326.583,353	16.32 6
4	399.688,752 326.583,353	5	399.695,34 326.585,74	7.007	5	399.695,34 326.585,74	6	399.700,36 326.587,559	5.339	6	399.700,36 326.587,559	7	399.708,808 326.590,619	8.985
7	399.708,808 326.590,619	8	399.719,578 326.595,445	11.80 2	8	399.719,578 326.595,445	9	399.723,83 326.597,35	4.658	9	399.723,83 326.597,35	10	399.726,592 326.598,663	3.059
10	399.726,592 326.598,663	11	399.738,079 326.604,449	12.86 2	11	399.738,079 326.604,449	12	399.711,871 326.653,375	55.50 3	12	399.711,871 326.653,375	13	399.685,548 326.702,286	55.54 5
13	399.685,548 326.702,286	14	399.659,225 326.752,286	56.50 6	14	399.659,225 326.752,286	15	399.629,27 326.808,457	63.65 9	15	399.629,27 326.808,457	16	399.618,16 326.829,985	24.22 7
16	399.618,16 326.829,985	17	399.617,665 326.829,684	0.579	17	399.617,665 326.829,684	18	399.614,603 326.827,764	3.614	18	399.614,603 326.827,764	19	399.608,59 326.823,991	7.099

Punct început	X / Y	Punct sfârșit	X / Y	Lungime segment	Punct început	X / Y	Punct sfârșit	X / Y	Lungime segment	Punct început	X / Y	Punct sfârșit	X / Y	Lungime segment
19	399.608,59 326.823,991	20	399.596,31 326.816,567	14.35	20	399.596,31 326.816,567	21	399.594,929 326.815,733	1.613	21	399.594,929 326.815,733	22	399.572,017 326.802,002	26.712
22	399.572,017 326.802,002	23	399.570,58 326.801,08	1.708	23	399.570,58 326.801,08	24	399.565,247 326.797,661	6.335	24	399.565,247 326.797,661	25	399.554,63 326.790,853	12.612
25	399.554,63 326.790,853	26	399.536,606 326.779,491	21.307	26	399.536,606 326.779,491	27	399.529,785 326.775,031	8.15	27	399.529,785 326.775,031	28	399.528,077 326.773,915	2.04
28	399.528,077 326.773,915	29	399.518,758 326.767,821	11.135	29	399.518,758 326.767,821	30	399.503,112 326.757,642	18.665	30	399.503,112 326.757,642	31	399.500,772 326.756,119	2.792
31	399.500,772 326.756,119	32	399.491,406 326.750,352	10.999	32	399.491,406 326.750,352	33	399.490,837 326.750,068	0.636	33	399.490,837 326.750,068	34	399.477,207 326.743,278	15.228
34	399.477,207 326.743,278	35	399.467,84 326.738,186	10.661	35	399.467,84 326.738,186	36	399.458,766 326.732,786	10.56	36	399.458,766 326.732,786	37	399.456,12 326.731,209	3.08
37	399.456,12 326.731,209	38	399.454,911 326.730,488	1.407	38	399.454,911 326.730,488	39	399.454,429 326.730,2	0.561	39	399.454,429 326.730,2	40	399.449,411 326.727,209	5.842
40	399.449,411 326.727,209	41	399.439,102 326.720,983	12.043	41	399.439,102 326.720,983	42	399.436,665 326.719,512	2.846	42	399.436,665 326.719,512	43	399.435,652 326.718,9	1.184
43	399.435,652 326.718,9	44	399.421,676 326.711,199	15.957	44	399.421,676 326.711,199	45	399.408,322 326.702,861	15.743	45	399.408,322 326.702,861	46	399.406,659 326.701,841	1.951
46	399.406,659 326.701,841	47	399.405,722 326.701,267	1.099	47	399.405,722 326.701,267	48	399.399,293 326.697,324	7.542	48	399.399,293 326.697,324	49	399.390,245 326.691,387	10.821
49	399.390,245 326.691,387	50	399.381,295 326.685,981	10.456	50	399.381,295 326.685,981	51	399.375,412 326.682,057	7.071	51	399.375,412 326.682,057	52	399.380,179 326.681,624	4.787
52	399.380,179 326.681,624	53	399.383,159 326.681,139	3.019	53	399.383,159 326.681,139	54	399.400,966 326.678,241	18.041	54	399.400,966 326.678,241	55	399.403,238 326.677,576	2.367
55	399.403,238 326.677,576	56	399.404,168 326.677,304	0.969	56	399.404,168 326.677,304	57	399.428,319 326.670,232	25.165	57	399.428,319 326.670,232	58	399.441,438 326.666,777	13.566
58	399.441,438 326.666,777	59	399.446,247 326.665,511	4.973	59	399.446,247 326.665,511	60	399.456,091 326.662,918	10.179	60	399.456,091 326.662,918	61	399.472,399 326.659,455	16.672
61	399.472,399 326.659,455	62	399.483,322 326.655,76	11.531	62	399.483,322 326.655,76	63	399.490,98 326.652,428	8.352	63	399.490,98 326.652,428	64	399.492,152 326.651,919	1.278
64	399.492,152 326.651,919	65	399.504,785 326.646,424	13.776	65	399.504,785 326.646,424	66	399.515,896 326.642,102	11.922	66	399.515,896 326.642,102	67	399.521,365 326.640,258	5.771
67	399.521,365 326.640,258	68	399.522,242 326.640,02	0.909	68	399.522,242 326.640,02	69	399.526,874 326.638,759	4.8	69	399.526,874 326.638,759	70	399.531,683 326.637,617	4.943
70	399.531,683 326.637,617	71	399.532,322 326.637,465	0.657	71	399.532,322 326.637,465	72	399.571,847 326.632,139	39.883	72	399.571,847 326.632,139	73	399.572,825 326.632,007	0.987
73	399.572,825 326.632,007	74	399.594,443 326.629,21	21.798	74	399.594,443 326.629,21	75	399.599,695 326.627,671	5.473	75	399.599,695 326.627,671	76	399.610,419 326.622,208	12.036
76	399.610,419 326.622,208	77	399.619,645 326.614,616	11.948	77	399.619,645 326.614,616	78	399.620,198 326.614,015	0.816	78	399.620,198 326.614,015	79	399.621,915 326.612,147	2.538
79	399.621,915 326.612,147	80	399.627,128 326.606,479	7.701	80	399.627,128 326.606,479	81	399.631,91 326.601,278	7.066	81	399.631,91 326.601,278	82	399.633,96 326.599,049	3.027
82	399.633,96 326.599,049	83	399.646,588 326.586,132	18.064	83	399.646,588 326.586,132	84	399.650,352 326.582,281	5.386	84	399.650,352 326.582,281	85	399.650,376 326.582,257	0.034
85	399.650,376 326.582,257	86	399.653,76 326.578,911	4.759	86	399.653,76 326.578,911	87	399.656,862 326.575,844	4.363	87	399.656,862 326.575,844	1	399.659,526 326.573,27	3.704

** Lungimile segmentelor sunt determinate în planul de proiecție Stereo 70 și sunt rotunjite la 1 milimetru.

*** Distanța dintre puncte este formată din segmente cumulate ce sunt mai mici decât valoarea 1 milimetru.

**DATE DESPRE IMOBILUL NR. 3488**

Oficiul de Cadastru și Publicitate Imobiliară DOLJ
Biroul de Cadastru și Publicitate Imobiliară Craiova

A. Partea I. Descrierea imobilului

TEREN Extravilan

Adresa: Jud. Dolj, T18, P3

Nr. Crt	Nr cadastral Nr. topografic	Suprafața* (mp)	Observații / Referințe
A1		9.928	Sector cadastral:14 Teren neimprejmuit;

B. Partea II. Proprietari și acte

Inscrieri privitoare la dreptul de proprietate și alte drepturi reale	Referințe
/	
Act Administrativ nr. Titlu de proprietate 944-45931, din 20/05/1997 emis de CJSIPT Dolj;	
B1	A1
Intabulare, drept de PROPRIETATE, dobândit prin Reconstituire, cota actuala 1/1, cota initiala 1/1	
1) MILITARU IOANA	
2) TUCĂ FLORENȚA	

C. Partea III. SARCINI .

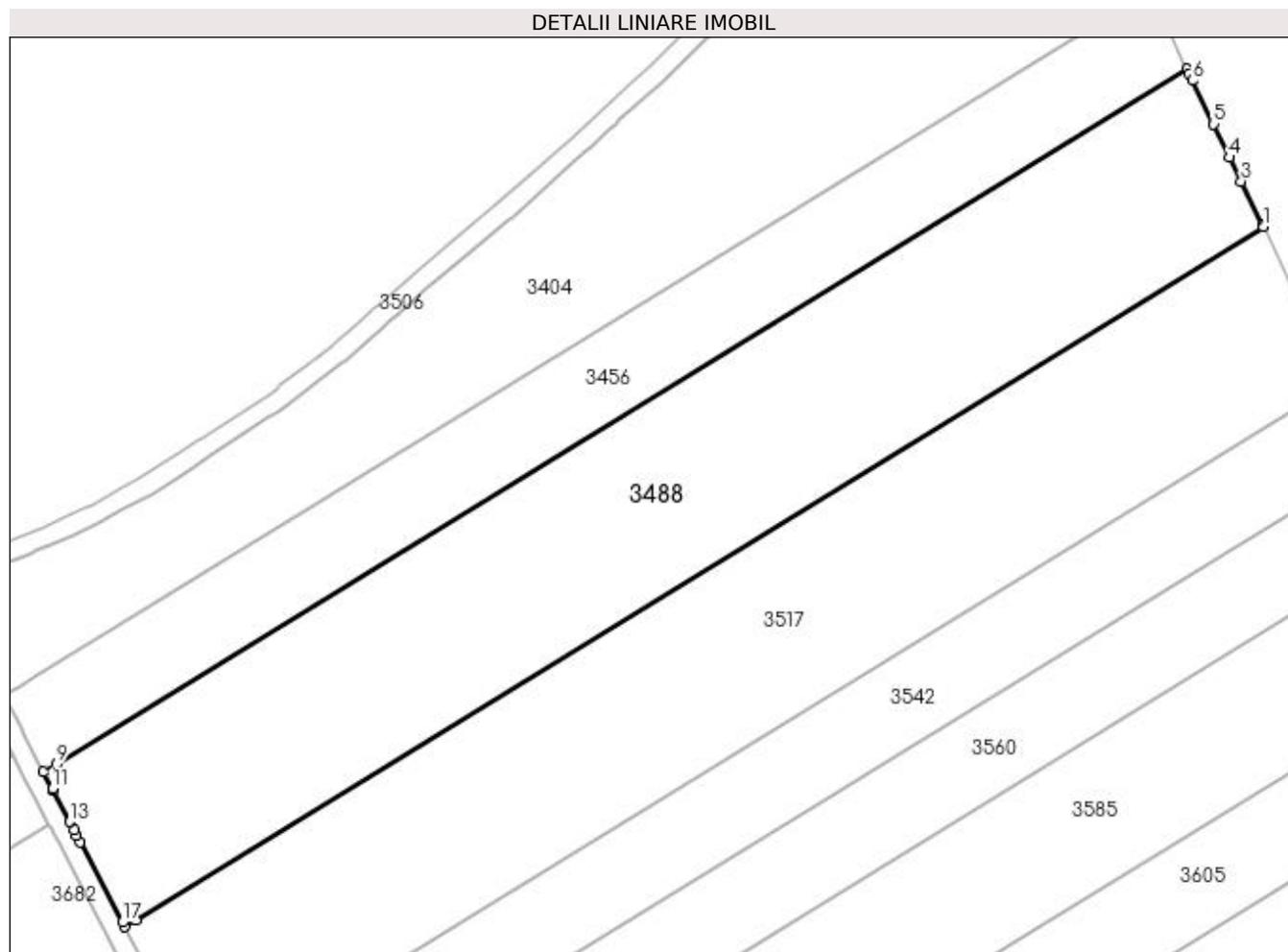
Inscrieri privind dezmembramintele dreptului de proprietate, drepturi reale de garanție și sarcini	Referințe
NU SUNT	

Anexa Nr. 1 La Partea I

Teren

Nr cadastral	Suprafața (mp)*	Observații / Referințe
	9.928	

* Suprafața este determinată în planul de proiecție Stereo 70.



Date referitoare la teren

Crt	Categorie folosință	Intra vilan	Suprafața (mp)	Tarla	Parcelă	Nr. topo	Observații / Referințe
1	arabil	NU	9.928	18	3	-	

Lungime Segmente

1) Valorile lungimilor segmentelor sunt obținute din proiecție în plan.

Punct început	X / Y	Punct sfârșit	X / Y	Lungime segment (** (m)
1	400.209,473 326.739,6	2	400.209,323 326.739,913	0.347
2	400.209,323 326.739,913	3	400.204,948 326.749,019	10.102
3	400.204,948 326.749,019	4	400.202,584 326.753,94	5.46
4	400.202,584 326.753,94	5	400.199,272 326.760,834	7.648
5	400.199,272 326.760,834	6	400.194,941 326.769,851	10.003

Punct început	X / Y	Punct sfârșit	X / Y	Lungime segment (** (m)
6	400.194,941 326.769,851	7	400.194,231 326.771,328	1.638
7	400.194,231 326.771,328	8	400.193,765 326.772,297	1.076
8	400.193,765 326.772,297	9	399.961,947 326.628,571	272.759
9	399.961,947 326.628,571	10	399.959,324 326.626,945	3.086
10	399.959,324 326.626,945	11	399.961,144 326.623,444	3.946
11	399.961,144 326.623,444	12	399.961,303 326.623,139	0.344
12	399.961,303 326.623,139	13	399.964,688 326.616,63	7.336
13	399.964,688 326.616,63	14	399.965,606 326.614,864	1.99
14	399.965,606 326.614,864	15	399.966,148 326.613,823	1.174
15	399.966,148 326.613,823	16	399.966,887 326.612,402	1.601
16	399.966,887 326.612,402	17	399.975,492 326.595,856	18.65
17	399.975,492 326.595,856	18	399.976,012 326.594,855	1.128
18	399.976,012 326.594,855	19	399.978,347 326.596,303	2.748
19	399.978,347 326.596,303	1	400.209,473 326.739,6	271.944

** Lungimile segmentelor sunt determinate în planul de proiecție Stereo 70 și sunt rotunjite la 1 milimetru.

*** Distanța dintre puncte este formată din segmente cumulate ce sunt mai mici decât valoarea 1 milimetru.

**DATE DESPRE IMOBILUL NR. 3506**

Oficiul de Cadastru și Publicitate Imobiliară DOLJ
Biroul de Cadastru și Publicitate Imobiliară Craiova

A. Partea I. Descrierea imobilului

TEREN Extravilan

Adresa: Jud. Dolj

Nr. Crt	Nr cadastral Nr. topografic	Suprafața* (mp)	Observații / Referințe
A1		2.335	Sector cadastral:14 Teren neimprejmuit; Imobil traversat de limita unităților administrativ - teritoriale SIMNICU DE SUS și ALMAJ

B. Partea II. Proprietari și acte

Inscrieri privitoare la dreptul de proprietate și alte drepturi reale	Referințe
/	
Act Normativ nr. Legea 7, din 13/03/1996 emis de Parlamentul Romaniei (art.13 alin 15);	
B1 Inscrierea provizorie, drept de PROPRIETATE, dobandit prin Lege, cota actuala 1/1, cota initiala 1/1 1) NEIDENTIFICAT NEIDENTIFICAT	A1

C. Partea III. SARCINI .

Inscrieri privind dezmembramintele dreptului de proprietate, drepturi reale de garanție și sarcini	Referințe
NU SUNT	

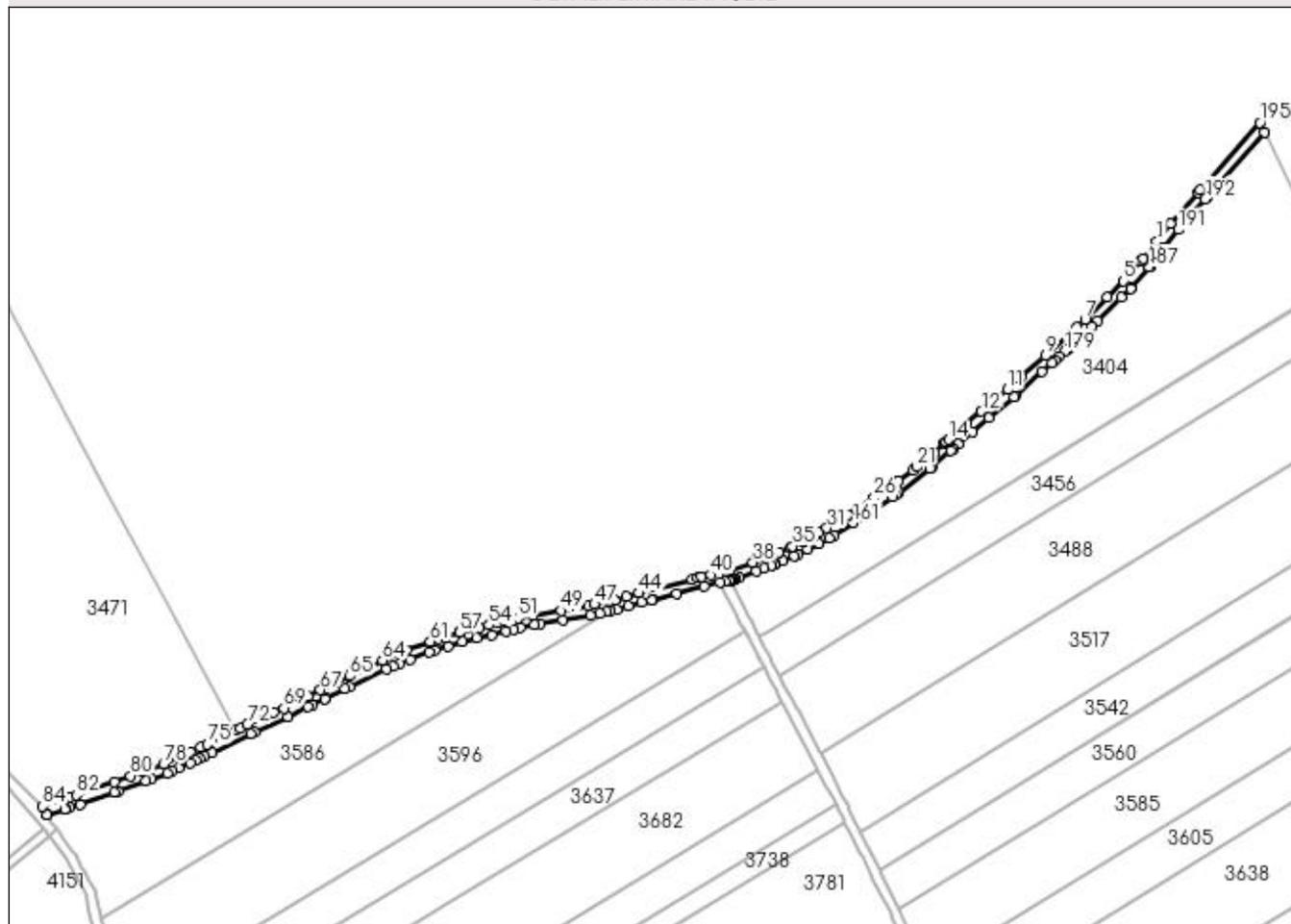
Anexa Nr. 1 La Partea I

Teren

Nr cadastral	Suprafața (mp)*	Observații / Referințe
	2.335	Imobil traversat de limita unităților administrativ - teritoriale SIMNICU DE SUS și ALMAJ

* Suprafața este determinată în planul de proiecție Stereo 70.

DETALII LINIARE IMOBIL



Date referitoare la teren

Crt	Categorie folosință	Intra vilan	Suprafața (mp)	Tarla	Parcelă	Nr. topo	Observații / Referințe
1	drum	NU	2.335	-	DE	-	

Lungime Segmente

1) Valorile lungimilor segmentelor sunt obținute din proiecție în plan.

Punct început	X / Y	Punct sfârșit	X / Y	Lungime segment	Punct început	X / Y	Punct sfârșit	X / Y	Lungime segment	Punct început	X / Y	Punct sfârșit	X / Y	Lungime segment
1	400.112,914 326.804,718	2	400.107,436 326.797,843	8.791	2	400.107,436 326.797,843	3	400.106,786 326.797,029	1.041	3	400.106,786 326.797,029	4	400.106,703 326.796,924	0.135
4	400.106,703 326.796,924	5	400.099,409 326.788,504	11.139	5	400.099,409 326.788,504	6	400.092,768 326.781,884	9.377	6	400.092,768 326.781,884	7	400.083,694 326.772,837	12.814
7	400.083,694 326.772,837	8	400.080,405 326.769,812	4.468	8	400.080,405 326.769,812	9	400.067,5 326.757,943	17.533	9	400.067,5 326.757,943	10	400.057,715 326.749,118	13.177
10	400.057,715 326.749,118	11	400.052,153 326.744,101	7.49	11	400.052,153 326.744,101	12	400.041,498 326.735,189	13.891	12	400.041,498 326.735,189	13	400.035,108 326.729,844	8.331
13	400.035,108 326.729,844	14	400.028,191 326.723,654	9.282	14	400.028,191 326.723,654	15	400.027,087 326.722,666	1.482	15	400.027,087 326.722,666	16	400.027,047 326.722,63	0.054

Punct început	X / Y	Punct sfârșit	X / Y	Lungime segment	Punct început	X / Y	Punct sfârșit	X / Y	Lungime segment	Punct început	X / Y	Punct sfârșit	X / Y	Lungime segment
16	400.027,047 326.722,63	17	400.026,384 326.722,036	0.89	17	400.026,384 326.722,036	18	400.021,955 326.718,073	5.943	18	400.021,955 326.718,073	19	400.019,865 326.716,203	2.804
19	400.019,865 326.716,203	20	400.018,635 326.715,102	1.651	20	400.018,635 326.715,102	21	400.015,072 326.712,349	4.503	21	400.015,072 326.712,349	22	400.013,523 326.711,152	1.958
22	400.013,523 326.711,152	23	400.007,775 326.706,709	7.265	23	400.007,775 326.706,709	24	400.007,168 326.706,24	0.768	24	400.007,168 326.706,24	25	400.005,619 326.705,043	1.957
25	400.005,619 326.705,043	26	399.997,928 326.699,982	9.206	26	399.997,928 326.699,982	27	399.991,537 326.695,776	7.651	27	399.991,537 326.695,776	28	399.991,039 326.695,438	0.602
28	399.991,039 326.695,438	29	399.990,505 326.695,076	0.645	29	399.990,505 326.695,076	30	399.987,269 326.692,881	3.91	30	399.987,269 326.692,881	31	399.978,668 326.687,359	10.22 1
31	399.978,668 326.687,359	32	399.975,253 326.685,505	3.886	32	399.975,253 326.685,505	33	399.969,106 326.682,17	6.993	33	399.969,106 326.682,17	34	399.967,92 326.681,576	1.326
34	399.967,92 326.681,576	35	399.964,614 326.679,922	3.697	35	399.964,614 326.679,922	36	399.963,778 326.679,504	0.934	36	399.963,778 326.679,504	37	399.959,037 326.677,55	5.129
37	399.959,037 326.677,55	38	399.948,466 326.673,283	11.39 9	38	399.948,466 326.673,283	39	399.939,236 326.670,022	9.789	39	399.939,236 326.670,022	40	399.931,285 326.668,128	8.174
40	399.931,285 326.668,128	41	399.927,632 326.667,258	3.755	41	399.927,632 326.667,258	42	399.925,934 326.666,817	1.754	42	399.925,934 326.666,817	43	399.923,88 326.666,284	2.122
43	399.923,88 326.666,284	44	399.902,237 326.660,666	22.36 1	44	399.902,237 326.660,666	45	399.896,962 326.659,182	5.479	45	399.896,962 326.659,182	46	399.892,344 326.657,883	4.798
46	399.892,344 326.657,883	47	399.884,076 326.656,035	8.472	47	399.884,076 326.656,035	48	399.881,625 326.655,487	2.512	48	399.881,625 326.655,487	49	399.870,56 326.653,449	11.25 1
49	399.870,56 326.653,449	50	399.859,016 326.651,541	11.7	50	399.859,016 326.651,541	51	399.853,059 326.650,378	6.07	51	399.853,059 326.650,378	52	399.847,437 326.649,083	5.769
52	399.847,437 326.649,083	53	399.845,142 326.648,519	2.363	53	399.845,142 326.648,519	54	399.841,13 326.647,521	4.134	54	399.841,13 326.647,521	55	399.837,205 326.646,536	4.048
55	399.837,205 326.646,536	56	399.835,173 326.646,027	2.094	56	399.835,173 326.646,027	57	399.829,192 326.644,448	6.186	57	399.829,192 326.644,448	58	399.829,176 326.644,443	0.017
58	399.829,176 326.644,443	59	399.823,237 326.642,681	6.195	59	399.823,237 326.642,681	60	399.820,773 326.641,909	2.582	60	399.820,773 326.641,909	61	399.817,235 326.640,801	3.707
61	399.817,235 326.640,801	62	399.807,556 326.637,239	10.31 4	62	399.807,556 326.637,239	63	399.807,213 326.637,093	0.373	63	399.807,213 326.637,093	64	399.797,83 326.633,095	10.2
64	399.797,83 326.633,095	65	399.784,596 326.626,735	14.68 3	65	399.784,596 326.626,735	66	399.778,586 326.623,829	6.675	66	399.778,586 326.623,829	67	399.772,589 326.620,922	6.665
67	399.772,589 326.620,922	68	399.767,555 326.618,422	5.621	68	399.767,555 326.618,422	69	399.757,669 326.613,495	11.04 5	69	399.757,669 326.613,495	70	399.753,615 326.611,67	4.446
70	399.753,615 326.611,67	71	399.749,869 326.609,985	4.107	71	399.749,869 326.609,985	72	399.742,8 326.606,804	7.752	72	399.742,8 326.606,804	73	399.740,007 326.605,42	3.117
73	399.740,007 326.605,42	74	399.738,079 326.604,449	2.159	74	399.738,079 326.604,449	75	399.726,592 326.598,663	12.86 2	75	399.726,592 326.598,663	76	399.723,83 326.597,35	3.059
76	399.723,83 326.597,35	77	399.719,578 326.595,445	4.658	77	399.719,578 326.595,445	78	399.708,808 326.590,619	11.80 2	78	399.708,808 326.590,619	79	399.700,36 326.587,559	8.985
79	399.700,36 326.587,559	80	399.695,34 326.585,74	5.339	80	399.695,34 326.585,74	81	399.688,752 326.583,353	7.007	81	399.688,752 326.583,353	82	399.673,372 326.577,877	16.32 6
82	399.673,372 326.577,877	83	399.670,448 326.576,904	3.082	83	399.670,448 326.576,904	84	399.659,526 326.573,27	11.51 1	84	399.659,526 326.573,27	85	399.661,304 326.569,646	4.037
85	399.661,304 326.569,646	86	399.661,347 326.569,585	0.074	86	399.661,347 326.569,585	87	399.668,633 326.572,085	7.703	87	399.668,633 326.572,085	88	399.669,054 326.572,225	0.444
88	399.669,054 326.572,225	89	399.670,412 326.572,676	1.43	89	399.670,412 326.572,676	90	399.674,674 326.574,095	4.492	90	399.674,674 326.574,095	91	399.688,596 326.579,052	14.77 8
91	399.688,596 326.579,052	92	399.690,104 326.579,589	1.601	92	399.690,104 326.579,589	93	399.701,606 326.583,756	12.23 3	93	399.701,606 326.583,756	94	399.703,85 326.584,569	2.387
94	399.703,85 326.584,569	95	399.710,308 326.586,909	6.87	95	399.710,308 326.586,909	96	399.712,31 326.587,806	2.193	96	399.712,31 326.587,806	97	399.714,886 326.588,959	2.822
97	399.714,886 326.588,959	98	399.719,72 326.591,126	5.297	98	399.719,72 326.591,126	99	399.721,839 326.592,075	2.322	99	399.721,839 326.592,075	100	399.723,411 326.592,78	1.724
100	399.723,411 326.592,78	101	399.725,506 326.593,718	2.296	101	399.725,506 326.593,718	102	399.728,35 326.595,071	3.149	102	399.728,35 326.595,071	103	399.744,118 326.603,011	17.65 4
103	399.744,118 326.603,011	104	399.745,936 326.603,829	1.994	104	399.745,936 326.603,829	105	399.759,383 326.609,879	14.74 5	105	399.759,383 326.609,879	106	399.767,612 326.613,981	9.194
106	399.767,612 326.613,981	107	399.769,337 326.614,84	1.928	107	399.769,337 326.614,84	108	399.774,351 326.617,332	5.599	108	399.774,351 326.617,332	109	399.774,922 326.617,608	0.635
109	399.774,922 326.617,608	110	399.782,649 326.621,353	8.586	110	399.782,649 326.621,353	111	399.784,585 326.622,292	2.152	111	399.784,585 326.622,292	112	399.799,481 326.629,451	16.52 6
112	399.799,481 326.629,451	113	399.802,022 326.630,534	2.763	113	399.802,022 326.630,534	114	399.804,876 326.631,749	3.101	114	399.804,876 326.631,749	115	399.809,032 326.633,519	4.518

Punct început	X / Y	Punct sfârșit	X / Y	Lungime segment	Punct început	X / Y	Punct sfârșit	X / Y	Lungime segment	Punct început	X / Y	Punct sfârșit	X / Y	Lungime segment
115	399.809,032 326.633,519	116	399.816,909 326.636,418	8.393	116	399.816,909 326.636,418	117	399.819,068 326.637,183	2.291	117	399.819,068 326.637,183	118	399.824,403 326.638,855	5.591
118	399.824,403 326.638,855	119	399.830,272 326.640,596	6.121	119	399.830,272 326.640,596	120	399.836,171 326.642,153	6.101	120	399.836,171 326.642,153	121	399.842,1 326.643,641	6.113
121	399.842,1 326.643,641	122	399.848,03 326.645,115	6.111	122	399.848,03 326.645,115	123	399.851,165 326.645,837	3.217	123	399.851,165 326.645,837	124	399.853,891 326.646,466	2.798
124	399.853,891 326.646,466	125	399.859,726 326.647,604	5.945	125	399.859,726 326.647,604	126	399.861,917 326.647,967	2.221	126	399.861,917 326.647,967	127	399.871,248 326.649,509	9.458
127	399.871,248 326.649,509	128	399.882,423 326.651,567	11.36 3	128	399.882,423 326.651,567	129	399.886,273 326.652,427	3.945	129	399.886,273 326.652,427	130	399.889,002 326.653,037	2.796
130	399.889,002 326.653,037	131	399.890,696 326.653,416	1.735	131	399.890,696 326.653,416	132	399.893,322 326.654,003	2.692	132	399.893,322 326.654,003	133	399.897,948 326.655,304	4.806
133	399.897,948 326.655,304	134	399.903,281 326.656,804	5.54	134	399.903,281 326.656,804	135	399.907,536 326.657,909	4.396	135	399.907,536 326.657,909	136	399.907,826 326.657,984	0.299
136	399.907,826 326.657,984	137	399.917,425 326.660,476	9.918	137	399.917,425 326.660,476	138	399.928,598 326.663,376	11.54 3	138	399.928,598 326.663,376	139	399.935,101 326.664,925	6.685
139	399.935,101 326.664,925	140	399.937,284 326.665,445	2.244	140	399.937,284 326.665,445	141	399.938,626 326.665,765	1.38	141	399.938,626 326.665,765	142	399.939,056 326.665,867	0.442
142	399.939,056 326.665,867	143	399.939,719 326.666,025	0.682	143	399.939,719 326.666,025	144	399.939,809 326.666,049	0.093	144	399.939,809 326.666,049	145	399.940,509 326.666,229	0.723
145	399.940,509 326.666,229	146	399.941,153 326.666,47	0.688	146	399.941,153 326.666,47	147	399.941,444 326.666,56	0.305	147	399.941,444 326.666,56	148	399.943,171 326.667,17	1.831
148	399.943,171 326.667,17	149	399.949,882 326.669,541	7.118	149	399.949,882 326.669,541	150	399.953,203 326.670,882	3.582	150	399.953,203 326.670,882	151	399.956,268 326.672,119	3.305
151	399.956,268 326.672,119	152	399.957,074 326.672,444	0.87	152	399.957,074 326.672,444	153	399.957,644 326.672,674	0.614	153	399.957,644 326.672,674	154	399.960,547 326.673,846	3.131
154	399.960,547 326.673,846	155	399.965,437 326.675,862	5.289	155	399.965,437 326.675,862	156	399.966,8 326.676,543	1.523	156	399.966,8 326.676,543	157	399.970,926 326.678,606	4.613
157	399.970,926 326.678,606	158	399.975,457 326.681,065	5.155	158	399.975,457 326.681,065	159	399.979,477 326.683,246	4.574	159	399.979,477 326.683,246	160	399.981,626 326.684,504	2.49
160	399.981,626 326.684,504	161	399.989,473 326.689,543	9.325	161	399.989,473 326.689,543	162	399.993,759 326.692,45	5.179	162	399.993,759 326.692,45	163	400.005,421 326.700,124	13.96
163	400.005,421 326.700,124	164	400.006,744 326.700,995	1.585	164	400.006,744 326.700,995	165	400.007,945 326.701,785	1.437	165	400.007,945 326.701,785	166	400.020,705 326.711,647	16.12 7
166	400.020,705 326.711,647	167	400.021,195 326.712,026	0.619	167	400.021,195 326.712,026	168	400.029,08 326.719,082	10.58 1	168	400.029,08 326.719,082	169	400.030,07 326.719,967	1.328
169	400.030,07 326.719,967	170	400.032,123 326.721,805	2.756	170	400.032,123 326.721,805	171	400.037,726 326.726,818	7.518	171	400.037,726 326.726,818	172	400.044,482 326.732,47	8.809
172	400.044,482 326.732,47	173	400.054,777 326.741,081	13.42 1	173	400.054,777 326.741,081	174	400.055,32 326.741,571	0.732	174	400.055,32 326.741,571	175	400.066,234 326.751,414	14.69 7
175	400.066,234 326.751,414	176	400.070,194 326.754,985	5.332	176	400.070,194 326.754,985	177	400.071,635 326.756,311	1.958	177	400.071,635 326.756,311	178	400.073,187 326.757,739	2.109
178	400.073,187 326.757,739	179	400.075,342 326.759,72	2.928	179	400.075,342 326.759,72	180	400.076,69 326.760,961	1.832	180	400.076,69 326.760,961	181	400.077,377 326.761,592	0.933
181	400.077,377 326.761,592	182	400.086,46 326.769,947	12.34 2	182	400.086,46 326.769,947	183	400.088,72 326.772,199	3.19	183	400.088,72 326.772,199	184	400.098,434 326.781,884	13.71 7
184	400.098,434 326.781,884	185	400.102,15 326.785,588	5.247	185	400.102,15 326.785,588	186	400.102,337 326.785,774	0.264	186	400.102,337 326.785,774	187	400.109,78 326.794,367	11.36 8
187	400.109,78 326.794,367	188	400.109,914 326.794,536	0.216	188	400.109,914 326.794,536	189	400.110,564 326.795,35	1.042	189	400.110,564 326.795,35	190	400.116,082 326.802,274	8.854
190	400.116,082 326.802,274	191	400.121,632 326.809,709	9.278	191	400.121,632 326.809,709	192	400.132,598 326.822,225	16.64	192	400.132,598 326.822,225	193	400.133,582 326.823,348	1.493
193	400.133,582 326.823,348	194	400.156,612 326.849,634	34.94 8	194	400.156,612 326.849,634	195	400.154,729 326.853,555	4.349	195	400.154,729 326.853,555	196	400.130,574 326.825,984	36.65 5
196	400.130,574 326.825,984	197	400.129,59 326.824,861	1.493	197	400.129,59 326.824,861	198	400.118,521 326.812,227	16.79 7	198	400.118,521 326.812,227	1	400.112,914 326.804,718	9.371

** Lungimile segmentelor sunt determinate în planul de proiecție Stereo 70 și sunt rotunjite la 1 milimetru.

*** Distanța dintre puncte este formată din segmente cumulate ce sunt mai mici decât valoarea 1 milimetru.

**DATE DESPRE IMOBILUL NR. 3517**

Oficiul de Cadastru și Publicitate Imobiliară DOLJ
Biroul de Cadastru și Publicitate Imobiliară Craiova

A. Partea I. Descrierea imobilului

TEREN Extravilan

Adresa: Jud. Dolj, T18, P4

Nr. Crt	Nr cadastral Nr. topografic	Suprafața* (mp)	Observații / Referințe
A1		9.700	Sector cadastral:14 Teren neimprejmuit;

B. Partea II. Proprietari și acte

Inscrieri privitoare la dreptul de proprietate și alte drepturi reale	Referințe
/	
Act Administrativ nr. Titlu de proprietate 1223-44903, din 27/01/1998 emis de CJSIPT Dolj;	
B1	A1
Intabulare, drept de PROPRIETATE, dobandit prin Reconstituire, cota actuala 1/1, cota initiala 1/1 1) SMĂRÂNDESCU ILINCA	

C. Partea III. SARCINI .

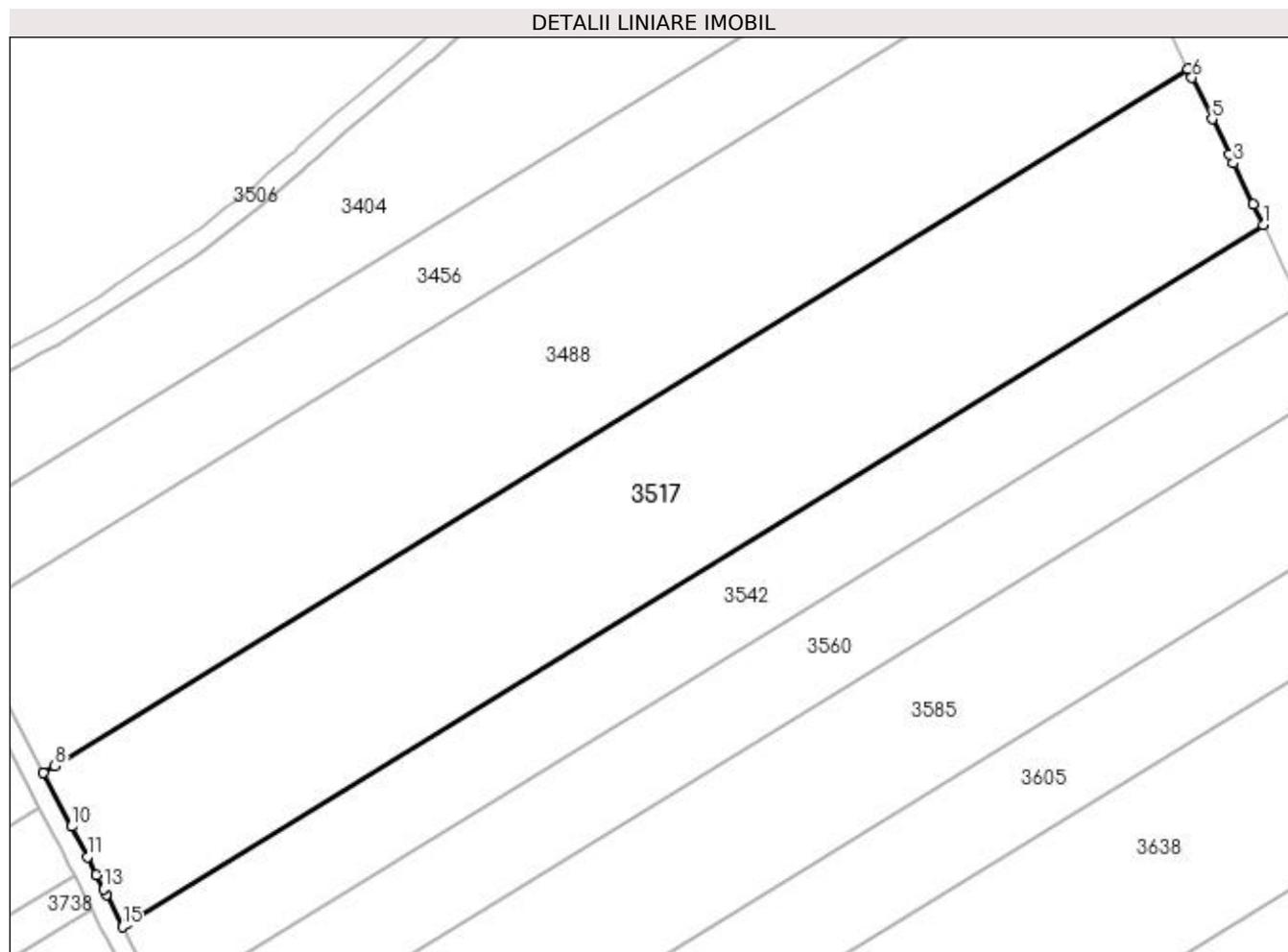
Inscrieri privind dezmembramintele dreptului de proprietate, drepturi reale de garanție și sarcini	Referințe
NU SUNT	

Anexa Nr. 1 La Partea I

Teren

Nr cadastral	Suprafața (mp)*	Observații / Referințe
	9.700	

* Suprafața este determinată în planul de proiecție Stereo 70.



Date referitoare la teren

Crt	Categorie folosință	Intra vilan	Suprafața (mp)	Tarla	Parcelă	Nr. topo	Observații / Referințe
1	arabil	NU	9.700	18	4	-	

Lungime Segmente

1) Valorile lungimilor segmentelor sunt obținute din proiecție în plan.

Punct început	X / Y	Punct sfârșit	X / Y	Lungime segment (** (m)
1	400.224,881 326.707,529	2	400.222,812 326.711,836	4.779
2	400.222,812 326.711,836	3	400.218,78 326.720,227	9.309
3	400.218,78 326.720,227	4	400.217,887 326.722,087	2.063
4	400.217,887 326.722,087	5	400.214,42 326.729,302	8.005
5	400.214,42 326.729,302	6	400.210,344 326.737,788	9.414

Punct început	X / Y	Punct sfârșit	X / Y	Lungime segment (** (m)
6	400.210,344 326.737,788	7	400.209,473 326.739,6	2.01
7	400.209,473 326.739,6	8	399.978,347 326.596,303	271.944
8	399.978,347 326.596,303	9	399.976,012 326.594,855	2.748
9	399.976,012 326.594,855	10	399.981,738 326.583,845	12.41
10	399.981,738 326.583,845	11	399.984,988 326.577,596	7.043
11	399.984,988 326.577,596	12	399.986,809 326.573,926	4.097
12	399.986,809 326.573,926	13	399.988,29 326.570,942	3.331
13	399.988,29 326.570,942	14	399.988,841 326.569,832	1.24
14	399.988,841 326.569,832	15	399.992,123 326.563,22	7.381
15	399.992,123 326.563,22	16	399.993,002 326.563,765	1.034
16	399.993,002 326.563,765	1	400.224,881 326.707,529	272.829

** Lungimile segmentelor sunt determinate în planul de proiecție Stereo 70 și sunt rotunjite la 1 milimetru.

*** Distanța dintre puncte este formată din segmente cumulate ce sunt mai mici decât valoarea 1 milimetru.

**DATE DESPRE IMOBILUL NR. 3542**

Oficiul de Cadastru și Publicitate Imobiliară DOLJ
Biroul de Cadastru și Publicitate Imobiliară Craiova

A. Partea I. Descrierea imobilului

TEREN Extravilan

Adresa: Jud. Dolj, T18, P5

Nr. Crt	Nr cadastral Nr. topografic	Suprafața* (mp)	Observații / Referințe
A1		4.896	Sector cadastral:14 Teren neimprejmuit;

B. Partea II. Proprietari și acte

Inscrieri privitoare la dreptul de proprietate și alte drepturi reale	Referințe
/	
Act Administrativ nr. Titlu de proprietate 709-44776, din 04/03/1997 emis de CJSIPT Dolj;	
B1	A1
Intabulare, drept de PROPRIETATE, dobandit prin Reconstituire, cota actuala 1/1, cota initiala 1/1 1) MANEA HRISTEA	

C. Partea III. SARCINI .

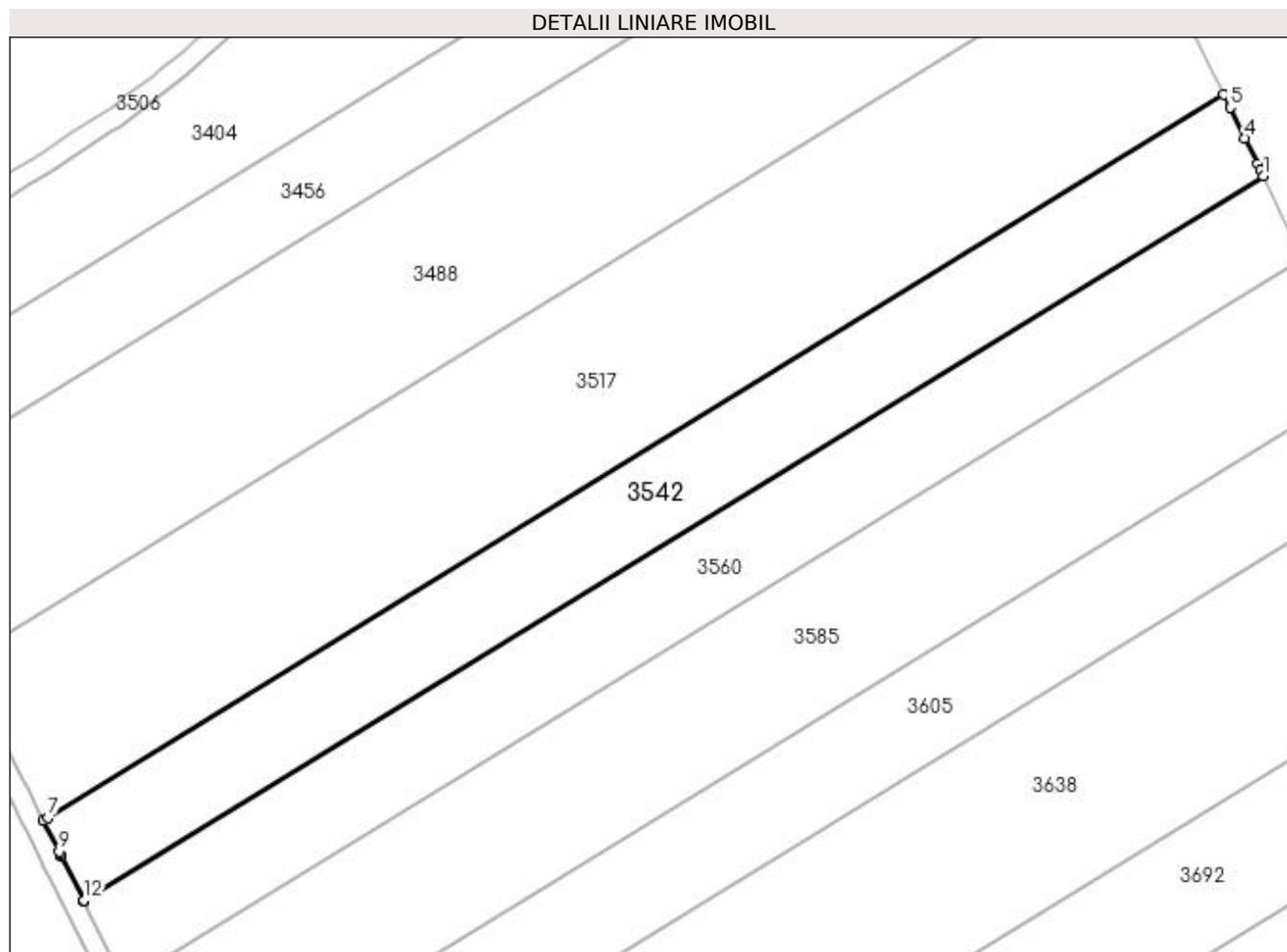
Inscrieri privind dezmembramintele dreptului de proprietate, drepturi reale de garanție și sarcini	Referințe
NU SUNT	

Anexa Nr. 1 La Partea I

Teren

Nr cadastral	Suprafața (mp)*	Observații / Referințe
	4.896	

* Suprafața este determinată în planul de proiecție Stereo 70.



Date referitoare la teren

Crt	Categorie folosință	Intra vilan	Suprafața (mp)	Tarla	Parcelă	Nr. topo	Observații / Referințe
1	arabil	NU	4.896	18	5	-	

Lungime Segmente

1) Valorile lungimilor segmentelor sunt obținute din proiecție în plan.

Punct început	X / Y	Punct sfârșit	X / Y	Lungime segment (** (m)
1	400.232,67 326.691,314	2	400.232,154 326.692,388	1.191
2	400.232,154 326.692,388	3	400.231,546 326.693,655	1.406
3	400.231,546 326.693,655	4	400.229,073 326.698,802	5.71
4	400.229,073 326.698,802	5	400.226,125 326.704,939	6.808
5	400.226,125 326.704,939	6	400.224,881 326.707,529	2.873

Punct început	X / Y	Punct sfârșit	X / Y	Lungime segment (** (m)
6	400.224,881 326.707,529	7	399.993,002 326.563,765	272.829
7	399.993,002 326.563,765	8	399.992,123 326.563,22	1.034
8	399.992,123 326.563,22	9	399.995,163 326.557,094	6.839
9	399.995,163 326.557,094	10	399.995,506 326.556,403	0.771
10	399.995,506 326.556,403	11	399.995,694 326.556,025	0.423
11	399.995,694 326.556,025	12	400.000,027 326.547,294	9.746
12	400.000,027 326.547,294	13	400.000,109 326.547,128	0.186
13	400.000,109 326.547,128	1	400.232,67 326.691,314	273.632

** Lungimile segmentelor sunt determinate în planul de proiecție Stereo 70 și sunt rotunjite la 1 milimetru.

*** Distanța dintre puncte este formată din segmente cumulate ce sunt mai mici decât valoarea 1 milimetru.

**DATE DESPRE IMOBILUL NR. 3560**

Oficiul de Cadastru și Publicitate Imobiliară DOLJ
Biroul de Cadastru și Publicitate Imobiliară Craiova

A. Partea I. Descrierea imobilului

TEREN Extravilan

Adresa: Jud. Dolj, T18, P6

Nr. Crt	Nr cadastral Nr. topografic	Suprafața* (mp)	Observații / Referințe
A1		4.896	Sector cadastral:14 Teren neimprejmuit;

B. Partea II. Proprietari și acte

Inscrieri privitoare la dreptul de proprietate și alte drepturi reale	Referințe
/	
Act Administrativ nr. Titlu de proprietate 752-44776, din 28/03/1997 emis de CJSIPT Dolj;	
B1	Intabulare, drept de PROPRIETATE, dobândit prin Reconstituire, cota actuala 1/1, cota initiala 1/1 1) GRUIA ION
	A1

C. Partea III. SARCINI .

Inscrieri privind dezmembramintele dreptului de proprietate, drepturi reale de garanție și sarcini	Referințe
NU SUNT	

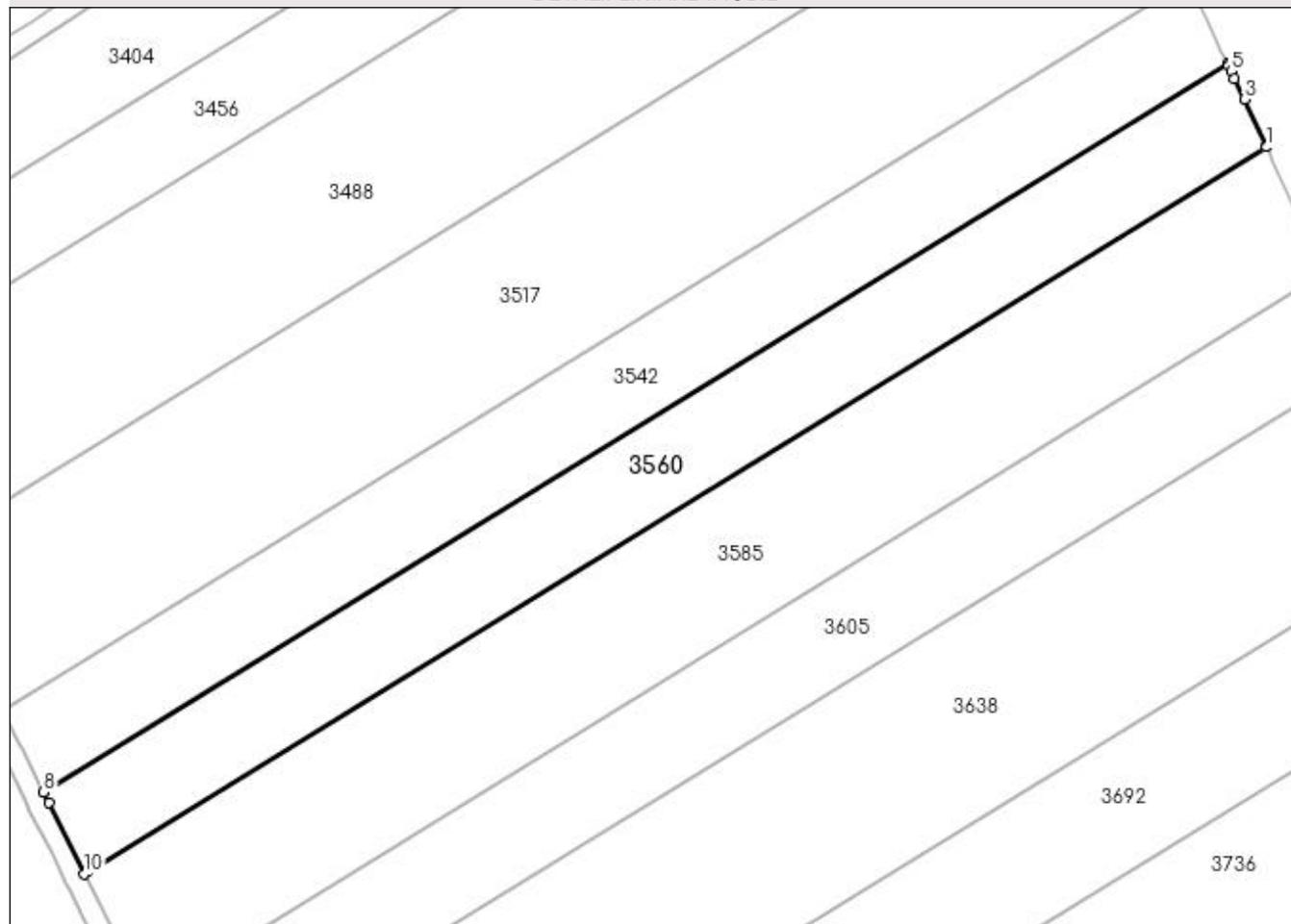
Anexa Nr. 1 La Partea I

Teren

Nr cadastral	Suprafața (mp)*	Observații / Referințe
	4.896	

* Suprafața este determinată în planul de proiecție Stereo 70.

DETALII LINIARE IMOBIL



Date referitoare la teren

Crt	Categorie folosință	Intravilan	Suprafața (mp)	Tarla	Parcelă	Nr. topo	Observații / Referințe
1	arabil	NU	4.896	18	6	-	

Lungime Segmente

1) Valorile lungimilor segmentelor sunt obținute din proiecție în plan.

Punct început	X / Y	Punct sfârșit	X / Y	Lungime segment (** (m)
1	400.240,206 326.674,914	2	400.240,129 326.675,082	0.184
2	400.240,129 326.675,082	3	400.235,888 326.684,353	10.195
3	400.235,888 326.684,353	4	400.234,004 326.688,47	4.527
4	400.234,004 326.688,47	5	400.233,355 326.689,889	1.561
5	400.233,355 326.689,889	6	400.232,834 326.690,974	1.204

Punct început	X / Y	Punct sfârșit	X / Y	Lungime segment (** (m)
6	400.232,834 326.690,974	7	400.232,67 326.691,314	0.377
7	400.232,67 326.691,314	8	400.000,109 326.547,128	273.632
8	400.000,109 326.547,128	9	400.001,098 326.545,136	2.224
9	400.001,098 326.545,136	10	400.008,107 326.531,014	15.766
10	400.008,107 326.531,014	11	400.008,834 326.531,465	0.855
11	400.008,834 326.531,465	1	400.240,206 326.674,914	272.232

** Lungimile segmentelor sunt determinate în planul de proiecție Stereo 70 și sunt rotunjite la 1 milimetru.

*** Distanța dintre puncte este formată din segmente cumulate ce sunt mai mici decât valoarea 1 milimetru.

**DATE DESPRE IMOBILUL NR. 3571**

Oficiul de Cadastru și Publicitate Imobiliară DOLJ
Biroul de Cadastru și Publicitate Imobiliară Craiova

A. Partea I. Descrierea imobilului

TEREN Extravilan

Adresa: Jud. Dolj

Nr. Crt	Nr cadastral Nr. topografic	Suprafața* (mp)	Observații / Referințe
A1		3.669	Sector cadastral:14 Teren neimprejmuit;

B. Partea II. Proprietari și acte

Inscrieri privitoare la dreptul de proprietate și alte drepturi reale		Referințe
/		
Act Normativ nr. Legea 7, din 13/03/1996 emis de Parlamentul Romaniei (art.13 alin 15);		
B1	Inscrierea provizorie, drept de PROPRIETATE, dobandit prin Lege, cota actuala 1/1, cota initiala 1/1 1) NEIDENTIFICAT NEIDENTIFICAT	A1

C. Partea III. SARCINI .

Inscrieri privind dezmembramintele dreptului de proprietate, drepturi reale de garanție și sarcini	Referințe
NU SUNT	

Anexa Nr. 1 La Partea I

Teren

Nr cadastral	Suprafața (mp)*	Observații / Referințe
	3.669	

* Suprafața este determinată în planul de proiecție Stereo 70.



Date referitoare la teren

Crt	Categorie folosință	Intravilan	Suprafața (mp)	Tarla	Parcelă	Nr. topo	Observații / Referințe
1	drum	NU	3.669	-	DE 91	-	

Lungime Segmente

1) Valorile lungimilor segmentelor sunt obținute din proiecție în plan.

Punct început	X / Y	Punct sfârșit	X / Y	Lungime segment	Punct început	X / Y	Punct sfârșit	X / Y	Lungime segment	Punct început	X / Y	Punct sfârșit	X / Y	Lungime segment
1	399.683,286 326.527,206	2	399.682,762 326.529,501	2.354	2	399.682,762 326.529,501	3	399.682,426 326.530,968	1.505	3	399.682,426 326.530,968	4	399.682,293 326.531,552	0.599
4	399.682,293 326.531,552	5	399.680,62 326.538,867	7.504	5	399.680,62 326.538,867	6	399.680,569 326.539,091	0.23	6	399.680,569 326.539,091	7	399.679,887 326.540,347	1.428
7	399.679,887 326.540,347	8	399.678,575 326.542,762	2.748	8	399.678,575 326.542,762	9	399.677,175 326.545,339	2.933	9	399.677,175 326.545,339	10	399.676,608 326.546,382	1.187
10	399.676,608 326.546,382	11	399.675,674 326.548,102	1.957	11	399.675,674 326.548,102	12	399.672,955 326.553,107	5.696	12	399.672,955 326.553,107	13	399.672,329 326.554,26	1.312
13	399.672,329 326.554,26	14	399.671,821 326.554,969	0.872	14	399.671,821 326.554,969	15	399.667,902 326.560,438	6.729	15	399.667,902 326.560,438	16	399.666,731 326.562,072	2.011
16	399.666,731 326.562,072	17	399.665,072 326.564,387	2.847	17	399.665,072 326.564,387	18	399.662,38 326.561,276	4.114	18	399.662,38 326.561,276	19	399.668,933 326.552,132	11.249

Punct început	X / Y	Punct sfârșit	X / Y	Lungime segment	Punct început	X / Y	Punct sfârșit	X / Y	Lungime segment	Punct început	X / Y	Punct sfârșit	X / Y	Lungime segment
19	399.668,933 326.552,132	20	399.669,888 326.550,374	2.001	20	399.669,888 326.550,374	21	399.670,636 326.548,997	1.567	21	399.670,636 326.548,997	22	399.676,791 326.537,665	12.896
22	399.676,791 326.537,665	23	399.677,506 326.534,542	3.203	23	399.677,506 326.534,542	24	399.677,742 326.533,51	1.059	24	399.677,742 326.533,51	25	399.678,677 326.529,421	4.195
25	399.678,677 326.529,421	26	399.680,11 326.523,152	6.431	26	399.680,11 326.523,152	27	399.680,543 326.521,26	1.941	27	399.680,543 326.521,26	28	399.681,748 326.515,729	5.661
28	399.681,748 326.515,729	29	399.684,642 326.502,448	13.593	29	399.684,642 326.502,448	30	399.688,239 326.485,937	16.899	30	399.688,239 326.485,937	31	399.688,805 326.483,694	2.313
31	399.688,805 326.483,694	32	399.694,144 326.462,506	21.85	32	399.694,144 326.462,506	33	399.694,863 326.459,653	2.942	33	399.694,863 326.459,653	34	399.694,895 326.458,725	0.929
34	399.694,895 326.458,725	35	399.695,202 326.449,909	8.822	35	399.695,202 326.449,909	36	399.695,191 326.449,848	0.062	36	399.695,191 326.449,848	37	399.696,087 326.440,521	9.369
37	399.696,087 326.440,521	38	399.696,75 326.433,615	6.938	38	399.696,75 326.433,615	39	399.697,187 326.427,736	5.896	39	399.697,187 326.427,736	40	399.697,282 326.426,452	1.288
40	399.697,282 326.426,452	41	399.698,212 326.424,625	2.05	41	399.698,212 326.424,625	42	399.698,673 326.423,719	1.016	42	399.698,673 326.423,719	43	399.699,554 326.421,99	1.941
43	399.699,554 326.421,99	44	399.700,166 326.420,788	1.349	44	399.700,166 326.420,788	45	399.701,447 326.418,271	2.824	45	399.701,447 326.418,271	46	399.703,244 326.414,74	3.962
46	399.703,244 326.414,74	47	399.704,413 326.412,443	2.578	47	399.704,413 326.412,443	48	399.707,299 326.406,775	6.36	48	399.707,299 326.406,775	49	399.710,865 326.399,77	7.861
49	399.710,865 326.399,77	50	399.715,619 326.390,429	10.481	50	399.715,619 326.390,429	51	399.718,69 326.384,396	6.77	51	399.718,69 326.384,396	52	399.719,445 326.382,914	1.664
52	399.719,445 326.382,914	53	399.723,388 326.375,169	8.691	53	399.723,388 326.375,169	54	399.737,745 326.346,965	31.648	54	399.737,745 326.346,965	55	399.739,397 326.343,72	3.642
55	399.739,397 326.343,72	56	399.745,12 326.332,477	12.615	56	399.745,12 326.332,477	57	399.746,797 326.329,182	3.698	57	399.746,797 326.329,182	58	399.749,934 326.323,02	6.914
58	399.749,934 326.323,02	59	399.753,183 326.316,637	7.162	59	399.753,183 326.316,637	60	399.757,639 326.307,885	9.821	60	399.757,639 326.307,885	61	399.759,138 326.304,939	3.305
61	399.759,138 326.304,939	62	399.760,504 326.302,255	3.012	62	399.760,504 326.302,255	63	399.762,674 326.297,993	4.782	63	399.762,674 326.297,993	64	399.763,587 326.296,306	1.919
64	399.763,587 326.296,306	65	399.764,948 326.293,792	2.859	65	399.764,948 326.293,792	66	399.769,016 326.286,278	8.545	66	399.769,016 326.286,278	67	399.775,21 326.274,838	13.009
67	399.775,21 326.274,838	68	399.779,988 326.266,011	10.037	68	399.779,988 326.266,011	69	399.783,643 326.259,262	7.675	69	399.783,643 326.259,262	70	399.784,444 326.257,783	1.682
70	399.784,444 326.257,783	71	399.786,48 326.254,021	4.278	71	399.786,48 326.254,021	72	399.789,012 326.249,344	5.318	72	399.789,012 326.249,344	73	399.790,96 326.245,745	4.093
73	399.790,96 326.245,745	74	399.792,014 326.243,799	2.213	74	399.792,014 326.243,799	75	399.794,21 326.239,742	4.612	75	399.794,21 326.239,742	76	399.798,291 326.232,205	8.572
76	399.798,291 326.232,205	77	399.801,961 326.225,426	7.709	77	399.801,961 326.225,426	78	399.803,468 326.222,643	3.165	78	399.803,468 326.222,643	79	399.803,633 326.222,338	0.346
79	399.803,633 326.222,338	80	399.805,458 326.218,966	3.834	80	399.805,458 326.218,966	81	399.806,98 326.216,156	3.196	81	399.806,98 326.216,156	82	399.808,837 326.212,725	3.901
82	399.808,837 326.212,725	83	399.809,126 326.212,191	0.608	83	399.809,126 326.212,191	84	399.809,829 326.210,893	1.476	84	399.809,829 326.210,893	85	399.812,815 326.205,378	6.271
85	399.812,815 326.205,378	86	399.814,381 326.202,485	3.29	86	399.814,381 326.202,485	87	399.815,256 326.200,868	1.838	87	399.815,256 326.200,868	88	399.819,032 326.193,893	7.931
88	399.819,032 326.193,893	89	399.821,271 326.189,759	4.702	89	399.821,271 326.189,759	90	399.827,217 326.178,776	12.489	90	399.827,217 326.178,776	91	399.827,887 326.177,538	1.408
91	399.827,887 326.177,538	92	399.830,372 326.172,949	5.218	92	399.830,372 326.172,949	93	399.830,762 326.172,228	0.82	93	399.830,762 326.172,228	94	399.833,764 326.166,683	6.305
94	399.833,764 326.166,683	95	399.837,723 326.159,37	8.317	95	399.837,723 326.159,37	96	399.841,138 326.153,062	7.173	96	399.841,138 326.153,062	97	399.844,667 326.146,544	7.412
97	399.844,667 326.146,544	98	399.847,91 326.140,554	6.812	98	399.847,91 326.140,554	99	399.848,666 326.139,156	1.589	99	399.848,666 326.139,156	100	399.850,243 326.136,244	3.312
100	399.850,243 326.136,244	101	399.852,445 326.132,176	4.625	101	399.852,445 326.132,176	102	399.855,205 326.127,079	5.797	102	399.855,205 326.127,079	103	399.855,314 326.126,878	0.228
103	399.855,314 326.126,878	104	399.858,77 326.120,494	7.26	104	399.858,77 326.120,494	105	399.862,07 326.114,398	6.932	105	399.862,07 326.114,398	106	399.862,575 326.113,465	1.06
106	399.862,575 326.113,465	107	399.866,39 326.106,419	8.013	107	399.866,39 326.106,419	108	399.867,066 326.105,171	1.419	108	399.867,066 326.105,171	109	399.868,624 326.102,293	3.272
109	399.868,624 326.102,293	110	399.870,215 326.099,354	3.343	110	399.870,215 326.099,354	111	399.874,05 326.092,269	8.056	111	399.874,05 326.092,269	112	399.875,591 326.089,425	3.235
112	399.875,591 326.089,425	113	399.877,134 326.086,574	3.241	113	399.877,134 326.086,574	114	399.881,751 326.078,045	9.7	114	399.881,751 326.078,045	115	399.884,721 326.072,56	6.237
115	399.884,721 326.072,56	116	399.887,621 326.067,203	6.091	116	399.887,621 326.067,203	117	399.890,491 326.061,903	6.028	117	399.890,491 326.061,903	118	399.893,755 326.055,873	6.857

Punct început	X / Y	Punct sfârșit	X / Y	Lungime segment	Punct început	X / Y	Punct sfârșit	X / Y	Lungime segment	Punct început	X / Y	Punct sfârșit	X / Y	Lungime segment
118	399.893,755 326.055,873	119	399.895,075 326.053,435	2.773	119	399.895,075 326.053,435	120	399.899,195 326.045,824	8.655	120	399.899,195 326.045,824	121	399.899,737 326.044,824	1.137
121	399.899,737 326.044,824	122	399.903,571 326.037,742	8.054	122	399.903,571 326.037,742	123	399.914,485 326.017,583	22.924	123	399.914,485 326.017,583	124	399.918,458 326.010,245	8.344
124	399.918,458 326.010,245	125	399.919,932 326.007,522	3.096	125	399.919,932 326.007,522	126	399.921,44 326.004,737	3.168	126	399.921,44 326.004,737	127	399.922,081 326.003,208	1.657
127	399.922,081 326.003,208	128	399.923,586 325.999,618	3.893	128	399.923,586 325.999,618	129	399.928,552 325.987,774	12.843	129	399.928,552 325.987,774	130	399.930,159 325.983,941	4.157
130	399.930,159 325.983,941	131	399.931,809 325.980,006	4.266	131	399.931,809 325.980,006	132	399.933,166 325.976,769	3.51	132	399.933,166 325.976,769	133	399.935,066 325.972,238	4.913
133	399.935,066 325.972,238	134	399.937,777 325.965,772	7.011	134	399.937,777 325.965,772	135	399.941,579 325.956,703	9.834	135	399.941,579 325.956,703	136	399.944,064 325.950,776	6.427
136	399.944,064 325.950,776	137	399.944,759 325.949,119	1.797	137	399.944,759 325.949,119	138	399.948,614 325.939,926	9.968	138	399.948,614 325.939,926	139	399.950,233 325.936,064	4.188
139	399.950,233 325.936,064	140	399.951,528 325.933,042	3.288	140	399.951,528 325.933,042	141	399.952,648 325.930,427	2.845	141	399.952,648 325.930,427	142	399.952,799 325.930,075	0.383
142	399.952,799 325.930,075	143	399.954,85 325.925,288	5.208	143	399.954,85 325.925,288	144	399.955,498 325.923,774	1.647	144	399.955,498 325.923,774	145	399.956,363 325.921,756	2.196
145	399.956,363 325.921,756	146	399.957,984 325.917,972	4.116	146	399.957,984 325.917,972	147	399.959,55 325.914,317	3.977	147	399.959,55 325.914,317	148	399.962,455 325.907,538	7.376
148	399.962,455 325.907,538	149	399.963,02 325.906,219	1.434	149	399.963,02 325.906,219	150	399.966,353 325.898,439	8.464	150	399.966,353 325.898,439	151	399.968,766 325.892,809	6.126
151	399.968,766 325.892,809	152	399.971,377 325.886,714	6.63	152	399.971,377 325.886,714	153	399.972,434 325.884,123	2.799	153	399.972,434 325.884,123	154	399.972,897 325.882,988	1.226
154	399.972,897 325.882,988	155	399.975,523 325.876,552	6.951	155	399.975,523 325.876,552	156	399.975,536 325.876,519	0.035	156	399.975,536 325.876,519	157	399.977,005 325.872,919	3.888
157	399.977,005 325.872,919	158	399.979,326 325.867,231	6.143	158	399.979,326 325.867,231	159	399.980,228 325.865,019	2.388	159	399.980,228 325.865,019	160	399.982,316 325.859,902	5.527
160	399.982,316 325.859,902	161	399.984,218 325.855,24	5.035	161	399.984,218 325.855,24	162	399.985,76 325.851,46	4.083	162	399.985,76 325.851,46	163	399.988,979 325.843,569	8.523
163	399.988,979 325.843,569	164	399.990,502 325.839,836	4.032	164	399.990,502 325.839,836	165	399.990,564 325.839,683	0.164	165	399.990,564 325.839,683	166	399.992,2 325.835,674	4.331
166	399.992,2 325.835,674	167	399.994,955 325.828,921	7.293	167	399.994,955 325.828,921	168	399.996,457 325.825,238	3.977	168	399.996,457 325.825,238	169	399.996,752 325.824,516	0.78
169	399.996,752 325.824,516	170	399.998,646 325.819,873	5.014	170	399.998,646 325.819,873	171	400.001,161 325.813,708	6.658	171	400.001,161 325.813,708	172	400.004,314 325.805,981	8.346
172	400.004,314 325.805,981	173	400.005,322 325.803,51	2.668	173	400.005,322 325.803,51	174	400.005,862 325.802,187	1.429	174	400.005,862 325.802,187	175	400.008,959 325.794,595	8.199
175	400.008,959 325.794,595	176	400.009,841 325.792,433	2.336	176	400.009,841 325.792,433	177	400.010,514 325.790,784	1.78	177	400.010,514 325.790,784	178	400.014,185 325.781,784	9.72
178	400.014,185 325.781,784	179	400.015,856 325.777,69	4.423	179	400.015,856 325.777,69	180	400.016,172 325.776,916	0.836	180	400.016,172 325.776,916	181	400.016,489 325.776,139	0.839
181	400.016,489 325.776,139	182	400.017,764 325.773,014	3.375	182	400.017,764 325.773,014	183	400.020,834 325.765,487	8.129	183	400.020,834 325.765,487	184	400.021,002 325.765,076	0.444
184	400.021,002 325.765,076	185	400.022,246 325.762,026	3.294	185	400.022,246 325.762,026	186	400.023,88 325.758,021	4.326	186	400.023,88 325.758,021	187	400.025,565 325.753,891	4.461
187	400.025,565 325.753,891	188	400.025,579 325.753,856	0.037	188	400.025,579 325.753,856	189	400.026,552 325.751,473	2.574	189	400.026,552 325.751,473	190	400.028,212 325.747,403	4.396
190	400.028,212 325.747,403	191	400.030,104 325.742,766	5.008	191	400.030,104 325.742,766	192	400.031,095 325.740,336	2.625	192	400.031,095 325.740,336	193	400.031,3 325.739,833	0.543
193	400.031,3 325.739,833	194	400.032,948 325.735,795	4.361	194	400.032,948 325.735,795	195	400.033,748 325.733,833	2.119	195	400.033,748 325.733,833	196	400.034,103 325.732,964	0.939
196	400.034,103 325.732,964	197	400.034,453 325.732,105	0.927	197	400.034,453 325.732,105	198	400.035,393 325.729,803	2.487	198	400.035,393 325.729,803	199	400.039,087 325.731,336	4.0
199	400.039,087 325.731,336	200	400.033,808 325.744,277	13.977	200	400.033,808 325.744,277	201	400.030,255 325.752,984	9.404	201	400.030,255 325.752,984	202	400.029,269 325.755,402	2.611
202	400.029,269 325.755,402	203	400.027,584 325.759,532	4.461	203	400.027,584 325.759,532	204	400.025,95 325.763,537	4.326	204	400.025,95 325.763,537	205	400.024,705 325.766,587	3.294
205	400.024,705 325.766,587	206	400.024,538 325.766,998	0.444	206	400.024,538 325.766,998	207	400.021,467 325.774,525	8.129	207	400.021,467 325.774,525	208	400.019,56 325.779,201	5.05
208	400.019,56 325.779,201	209	400.017,889 325.783,295	4.423	209	400.017,889 325.783,295	210	400.012,663 325.796,106	13.836	210	400.012,663 325.796,106	211	400.010,47 325.801,481	5.805
211	400.010,47 325.801,481	212	400.009,026 325.805,021	3.823	212	400.009,026 325.805,021	213	400.004,865 325.815,219	11.014	213	400.004,865 325.815,219	214	400.002,35 325.821,384	6.658
214	400.002,35 325.821,384	215	400.000,161 325.826,749	5.795	215	400.000,161 325.826,749	216	399.998,659 325.830,432	3.977	216	399.998,659 325.830,432	217	399.995,904 325.837,185	7.293

Punct început	X / Y	Punct sfârșit	X / Y	Lungime segment	Punct început	X / Y	Punct sfârșit	X / Y	Lungime segment	Punct început	X / Y	Punct sfârșit	X / Y	Lungime segment
217	399.995,904 325.837,185	218	399.994,206 325.841,347	4.495	218	399.994,206 325.841,347	219	399.992,683 325.845,08	4.032	219	399.992,683 325.845,08	220	399.989,463 325.852,971	8.523
220	399.989,463 325.852,971	221	399.986,019 325.861,413	9.118	221	399.986,019 325.861,413	222	399.983,029 325.868,742	7.916	222	399.983,029 325.868,742	223	399.979,226 325.878,063	10.067
223	399.979,226 325.878,063	224	399.977,801 325.881,556	3.772	224	399.977,801 325.881,556	225	399.977,741 325.881,704	0.16	225	399.977,741 325.881,704	226	399.976,601 325.884,499	3.019
226	399.976,601 325.884,499	227	399.975,067 325.888,258	4.06	227	399.975,067 325.888,258	228	399.974,231 325.890,21	2.124	228	399.974,231 325.890,21	229	399.973,927 325.890,92	0.772
229	399.973,927 325.890,92	230	399.973,613 325.891,651	0.796	230	399.973,613 325.891,651	231	399.972,442 325.894,384	2.973	231	399.972,442 325.894,384	232	399.970,03 325.900,015	6.126
232	399.970,03 325.900,015	233	399.966,697 325.907,794	8.464	233	399.966,697 325.907,794	234	399.961,661 325.919,548	12.787	234	399.961,661 325.919,548	235	399.960,04 325.923,331	4.116
235	399.960,04 325.923,331	236	399.958,526 325.926,864	3.843	236	399.958,526 325.926,864	237	399.956,475 325.931,651	5.208	237	399.956,475 325.931,651	238	399.955,205 325.934,617	3.227
238	399.955,205 325.934,617	239	399.953,916 325.937,625	3.272	239	399.953,916 325.937,625	240	399.952,302 325.941,473	4.172	240	399.952,302 325.941,473	241	399.947,753 325.952,323	11.765
241	399.947,753 325.952,323	242	399.945,268 325.958,25	6.427	242	399.945,268 325.958,25	243	399.941,466 325.967,319	9.834	243	399.941,466 325.967,319	244	399.938,755 325.973,785	7.011
244	399.938,755 325.973,785	245	399.936,855 325.978,316	4.913	245	399.936,855 325.978,316	246	399.935,498 325.981,553	3.51	246	399.935,498 325.981,553	247	399.933,848 325.985,487	4.267
247	399.933,848 325.985,487	248	399.932,241 325.989,321	4.157	248	399.932,241 325.989,321	249	399.930,514 325.993,439	4.466	249	399.930,514 325.993,439	250	399.925,769 326.004,755	12.27
250	399.925,769 326.004,755	251	399.925,052 326.006,466	1.856	251	399.925,052 326.006,466	252	399.923,449 326.009,427	3.366	252	399.923,449 326.009,427	253	399.921,975 326.012,149	3.096
253	399.921,975 326.012,149	254	399.918,003 326.019,487	8.344	254	399.918,003 326.019,487	255	399.917,08 326.021,192	1.938	255	399.917,08 326.021,192	256	399.907,089 326.039,646	20.985
256	399.907,089 326.039,646	257	399.901,281 326.050,373	12.198	257	399.901,281 326.050,373	258	399.897,273 326.057,778	8.42	258	399.897,273 326.057,778	259	399.894,008 326.063,807	6.857
259	399.894,008 326.063,807	260	399.891,139 326.069,108	6.028	260	399.891,139 326.069,108	261	399.888,239 326.074,464	6.091	261	399.888,239 326.074,464	262	399.885,269 326.079,949	6.237
262	399.885,269 326.079,949	263	399.880,651 326.088,479	9.7	263	399.880,651 326.088,479	264	399.877,568 326.094,174	6.476	264	399.877,568 326.094,174	265	399.877,459 326.094,375	0.229
265	399.877,459 326.094,375	266	399.873,733 326.101,258	7.827	266	399.873,733 326.101,258	267	399.869,908 326.108,323	8.034	267	399.869,908 326.108,323	268	399.866,093 326.115,37	8.013
268	399.866,093 326.115,37	269	399.862,288 326.122,398	7.992	269	399.862,288 326.122,398	270	399.858,831 326.128,783	7.26	270	399.858,831 326.128,783	271	399.858,723 326.128,983	0.228
271	399.858,723 326.128,983	272	399.855,963 326.134,081	5.797	272	399.855,963 326.134,081	273	399.852,184 326.141,06	7.937	273	399.852,184 326.141,06	274	399.851,427 326.142,458	1.589
274	399.851,427 326.142,458	275	399.848,184 326.148,449	6.812	275	399.848,184 326.148,449	276	399.844,656 326.154,966	7.412	276	399.844,656 326.154,966	277	399.841,241 326.161,274	7.173
277	399.841,241 326.161,274	278	399.837,281 326.168,588	8.317	278	399.837,281 326.168,588	279	399.833,889 326.174,853	7.125	279	399.833,889 326.174,853	280	399.830,735 326.180,68	6.626
280	399.830,735 326.180,68	281	399.824,788 326.191,663	12.489	281	399.824,788 326.191,663	282	399.822,55 326.195,798	4.702	282	399.822,55 326.195,798	283	399.818,774 326.202,772	7.931
283	399.818,774 326.202,772	284	399.816,579 326.206,827	4.611	284	399.816,579 326.206,827	285	399.816,332 326.207,282	0.518	285	399.816,332 326.207,282	286	399.812,644 326.214,096	7.747
286	399.812,644 326.214,096	287	399.810,497 326.218,06	4.508	287	399.810,497 326.218,06	288	399.808,976 326.220,871	3.196	288	399.808,976 326.220,871	289	399.806,985 326.224,547	4.18
289	399.806,985 326.224,547	290	399.805,479 326.227,33	3.165	290	399.805,479 326.227,33	291	399.804,835 326.228,52	1.353	291	399.804,835 326.228,52	292	399.801,809 326.234,109	6.356
292	399.801,809 326.234,109	293	399.797,728 326.241,647	8.572	293	399.797,728 326.241,647	294	399.794,478 326.247,649	6.826	294	399.794,478 326.247,649	295	399.789,997 326.255,925	9.411
295	399.789,997 326.255,925	296	399.787,961 326.259,687	4.278	296	399.787,961 326.259,687	297	399.787,16 326.261,166	1.682	297	399.787,16 326.261,166	298	399.783,506 326.267,916	7.675
298	399.783,506 326.267,916	299	399.778,727 326.276,742	10.037	299	399.778,727 326.276,742	300	399.772,534 326.288,182	13.009	300	399.772,534 326.288,182	301	399.768,466 326.295,696	8.545
301	399.768,466 326.295,696	302	399.766,216 326.299,853	4.727	302	399.766,216 326.299,853	303	399.764,069 326.304,07	4.731	303	399.764,069 326.304,07	304	399.761,203 326.309,699	6.317
304	399.761,203 326.309,699	305	399.758,177 326.315,644	6.671	305	399.758,177 326.315,644	306	399.756,748 326.318,452	3.15	306	399.756,748 326.318,452	307	399.753,499 326.324,834	7.162
307	399.753,499 326.324,834	308	399.750,362 326.330,996	6.914	308	399.750,362 326.330,996	309	399.726,952 326.376,984	51.603	309	399.726,952 326.376,984	310	399.722,255 326.386,211	10.354
310	399.722,255 326.386,211	311	399.719,184 326.392,244	6.77	311	399.719,184 326.392,244	312	399.714,429 326.401,584	10.481	312	399.714,429 326.401,584	313	399.710,863 326.408,589	7.861
313	399.710,863 326.408,589	314	399.707,978 326.414,257	6.36	314	399.707,978 326.414,257	315	399.703,73 326.422,602	9.364	315	399.703,73 326.422,602	316	399.702,238 326.425,534	3.29

Punct început	X / Y	Punct sfârșit	X / Y	Lungime segment	Punct început	X / Y	Punct sfârșit	X / Y	Lungime segment	Punct început	X / Y	Punct sfârșit	X / Y	Lungime segment
316	399.702,238 326.425,534	317	399.701,875 326.426,247	0.8	317	399.701,875 326.426,247	318	399.701,212 326.427,55	1.462	318	399.701,212 326.427,55	319	399.701,165 326.428,183	0.635
319	399.701,165 326.428,183	320	399.701,021 326.430,111	1.934	320	399.701,021 326.430,111	321	399.700,736 326.433,955	3.854	321	399.700,736 326.433,955	322	399.700,481 326.436,613	2.67
322	399.700,481 326.436,613	323	399.700,163 326.439,913	3.316	323	399.700,163 326.439,913	324	399.699,853 326.443,145	3.246	324	399.699,853 326.443,145	325	399.699,814 326.443,549	0.406
325	399.699,814 326.443,549	326	399.699,477 326.447,058	3.526	326	399.699,477 326.447,058	327	399.699,306 326.448,726	1.677	327	399.699,306 326.448,726	328	399.699,214 326.449,615	0.894
328	399.699,214 326.449,615	329	399.699,205 326.449,892	0.277	329	399.699,205 326.449,892	330	399.699,128 326.452,093	2.202	330	399.699,128 326.452,093	331	399.699,115 326.452,473	0.38
331	399.699,115 326.452,473	332	399.698,959 326.456,967	4.498	332	399.698,959 326.456,967	333	399.698,846 326.460,218	3.253	333	399.698,846 326.460,218	334	399.696,678 326.468,822	8.872
334	399.696,678 326.468,822	335	399.695,667 326.472,832	4.136	335	399.695,667 326.472,832	336	399.695,371 326.474,006	1.21	336	399.695,371 326.474,006	337	399.693,76 326.480,398	6.592
337	399.693,76 326.480,398	338	399.692,315 326.486,133	5.915	338	399.692,315 326.486,133	339	399.692,134 326.486,852	0.741	339	399.692,134 326.486,852	340	399.692,106 326.486,981	0.133
340	399.692,106 326.486,981	341	399.691,236 326.490,972	4.085	341	399.691,236 326.490,972	342	399.686,412 326.513,111	22.658	342	399.686,412 326.513,111	343	399.685,54 326.517,117	4.099
343	399.685,54 326.517,117	344	399.685,392 326.517,793	0.692	344	399.685,392 326.517,793	345	399.684,536 326.521,724	4.023	345	399.684,536 326.521,724	346	399.684,447 326.522,132	0.418
346	399.684,447 326.522,132	347	399.683,732 326.525,258	3.207	347	399.683,732 326.525,258	348	399.683,633 326.525,691	0.444	348	399.683,633 326.525,691	1	399.683,286 326.527,206	1.555

** Lungimile segmentelor sunt determinate în planul de proiecție Stereo 70 și sunt rotunjite la 1 milimetru.

*** Distanța dintre puncte este formată din segmente cumulate ce sunt mai mici decât valoarea 1 milimetru.

**DATE DESPRE IMOBILUL NR. 3585**

Oficiul de Cadastru și Publicitate Imobiliară DOLJ
Biroul de Cadastru și Publicitate Imobiliară Craiova

A. Partea I. Descrierea imobilului

TEREN Extravilan

Adresa: Jud. Dolj, T18, P7

Nr. Crt	Nr cadastral Nr. topografic	Suprafața* (mp)	Observații / Referințe
A1		7.480	Sector cadastral:14 Teren neimpregmuit;

B. Partea II. Proprietari și acte

Inscrieri privitoare la dreptul de proprietate și alte drepturi reale	Referințe
/	
Act Notarial nr. Certificat de mostenitor 190, din 15/11/2004 emis de NP DEFTA EMIL;	
B1	A1
Intabulare, drept de PROPRIETATE, dobandit prin Succesiune, cota actuala 1/1, cota initiala 1/1 1) MARICA-VIOREL ION	

C. Partea III. SARCINI .

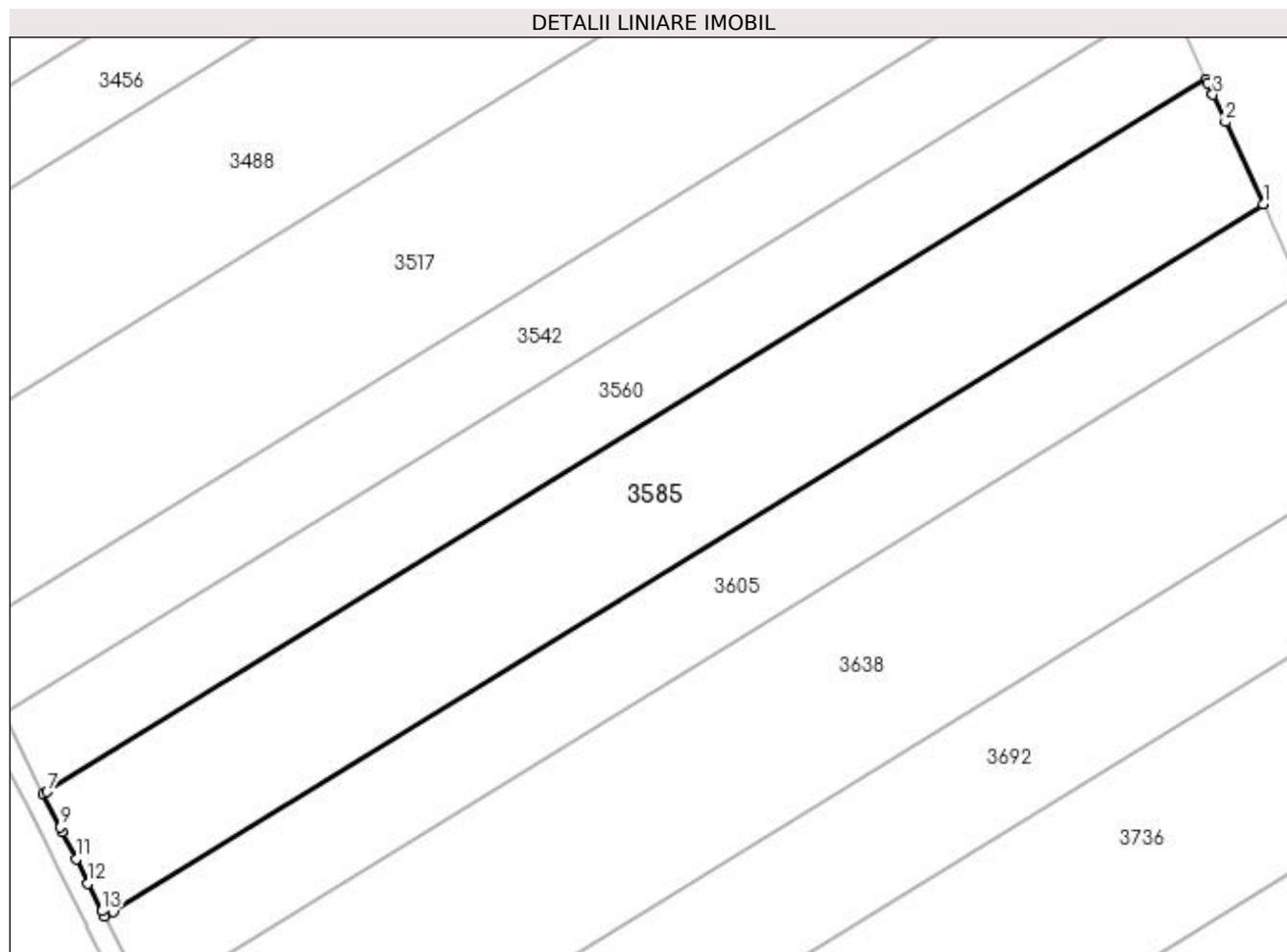
Inscrieri privind dezmembramintele dreptului de proprietate, drepturi reale de garanție și sarcini	Referințe
NU SUNT	

Anexa Nr. 1 La Partea I

Teren

Nr cadastral	Suprafața (mp)*	Observații / Referințe
	7.480	

* Suprafața este determinată în planul de proiecție Stereo 70.



Date referitoare la teren

Crt	Categorie folosință	Intra vilan	Suprafața (mp)	Tarla	Parcelă	Nr. topo	Observații / Referințe
1	arabil	NU	7.480	18	7	-	

Lungime Segmente

1) Valorile lungimilor segmentelor sunt obținute din proiecție în plan.

Punct început	X / Y	Punct sfârșit	X / Y	Lungime segment (** (m)
1	400.251,71 326.649,767	2	400.244,151 326.666,29	18.171
2	400.244,151 326.666,29	3	400.241,646 326.671,766	6.022
3	400.241,646 326.671,766	4	400.241,533 326.672,012	0.27
4	400.241,533 326.672,012	5	400.240,593 326.674,068	2.261
5	400.240,593 326.674,068	6	400.240,206 326.674,914	0.93

Punct început	X / Y	Punct sfârşit	X / Y	Lungime segment (** (m)
6	400.240,206 326.674,914	7	400.008,834 326.531,465	272.232
7	400.008,834 326.531,465	8	400.008,107 326.531,014	0.855
8	400.008,107 326.531,014	9	400.011,436 326.524,307	7.488
9	400.011,436 326.524,307	10	400.011,846 326.523,481	0.922
10	400.011,846 326.523,481	11	400.014,622 326.517,887	6.244
11	400.014,622 326.517,887	12	400.017,027 326.513,041	5.411
12	400.017,027 326.513,041	13	400.019,808 326.507,439	6.254
13	400.019,808 326.507,439	14	400.020,358 326.506,33	1.238
14	400.020,358 326.506,33	15	400.021,988 326.507,34	1.917
15	400.021,988 326.507,34	1	400.251,71 326.649,767	270.292

** Lungimile segmentelor sunt determinate în planul de proiecție Stereo 70 și sunt rotunjite la 1 milimetru.

*** Distanța dintre puncte este formată din segmente cumulate ce sunt mai mici decât valoarea 1 milimetru.

**DATE DESPRE IMOBILUL NR. 3586**

Oficiul de Cadastru și Publicitate Imobiliară DOLJ
Biroul de Cadastru și Publicitate Imobiliară Craiova

A. Partea I. Descrierea imobilului

TEREN Extravilan

Adresa: Jud. Dolj, T18, P90

Nr. Crt	Nr cadastral Nr. topografic	Suprafața* (mp)	Observații / Referințe
A1		6.644	Sector cadastral:14 Teren neimprejmuit;

B. Partea II. Proprietari și acte

Inscrieri privitoare la dreptul de proprietate și alte drepturi reale	Referințe
/	
Act Administrativ nr. Titlu de proprietate 896-2195, din 21/04/1997 emis de CJSIPT Dolj;	
B1	A1
Intabulare, drept de PROPRIETATE, dobandit prin Reconstituire, cota actuala 1/1, cota initiala 1/1 1) DINA DUMITRU	

C. Partea III. SARCINI .

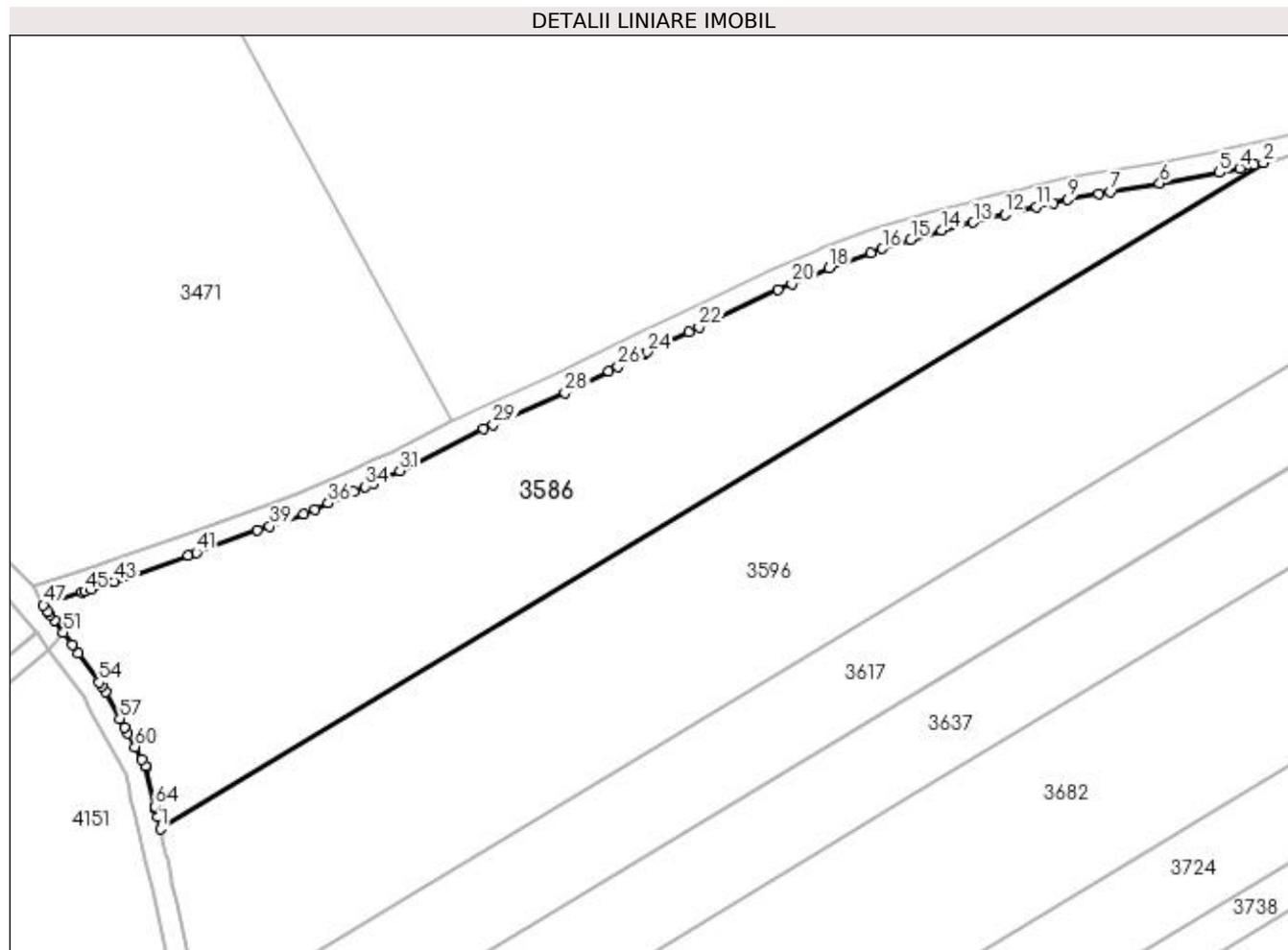
Inscrieri privind dezmembramintele dreptului de proprietate, drepturi reale de garanție și sarcini	Referințe
NU SUNT	

Anexa Nr. 1 La Partea I

Teren

Nr cadastral	Suprafața (mp)*	Observații / Referințe
	6.644	

* Suprafața este determinată în planul de proiecție Stereo 70.



Date referitoare la teren

Crt	Categorie folosință	Intravilan	Suprafața (mp)	Tarla	Parcelă	Nr. topo	Observații / Referințe
1	arabil	NU	6.644	18	90	-	

Lungime Segmente

1) Valorile lungimilor segmentelor sunt obținute din proiecție în plan.

Punct început	X / Y	Punct sfârșit	X / Y	Lungime segment	Punct început	X / Y	Punct sfârșit	X / Y	Lungime segment	Punct început	X / Y	Punct sfârșit	X / Y	Lungime segment
1	399.683,286 326.527,206	2	399.890,696 326.653,416	242.791	2	399.890,696 326.653,416	3	399.889,002 326.653,037	1.735	3	399.889,002 326.653,037	4	399.886,273 326.652,427	2.796
4	399.886,273 326.652,427	5	399.882,423 326.651,567	3.945	5	399.882,423 326.651,567	6	399.871,248 326.649,509	11.363	6	399.871,248 326.649,509	7	399.861,917 326.647,967	9.458
7	399.861,917 326.647,967	8	399.859,726 326.647,604	2.221	8	399.859,726 326.647,604	9	399.853,891 326.646,466	5.945	9	399.853,891 326.646,466	10	399.851,165 326.645,837	2.798
10	399.851,165 326.645,837	11	399.848,03 326.645,115	3.217	11	399.848,03 326.645,115	12	399.842,1 326.643,641	6.111	12	399.842,1 326.643,641	13	399.836,171 326.642,153	6.113
13	399.836,171 326.642,153	14	399.830,272 326.640,596	6.101	14	399.830,272 326.640,596	15	399.824,403 326.638,855	6.121	15	399.824,403 326.638,855	16	399.819,068 326.637,183	5.591
16	399.819,068 326.637,183	17	399.816,909 326.636,418	2.291	17	399.816,909 326.636,418	18	399.809,032 326.633,519	8.393	18	399.809,032 326.633,519	19	399.804,876 326.631,749	4.518

Punct început	X / Y	Punct sfârșit	X / Y	Lungime segment	Punct început	X / Y	Punct sfârșit	X / Y	Lungime segment	Punct început	X / Y	Punct sfârșit	X / Y	Lungime segment
19	399.804,876 326.631,749	20	399.802,022 326.630,534	3.101	20	399.802,022 326.630,534	21	399.799,481 326.629,451	2.763	21	399.799,481 326.629,451	22	399.784,585 326.622,292	16.526
22	399.784,585 326.622,292	23	399.782,649 326.621,353	2.152	23	399.782,649 326.621,353	24	399.774,922 326.617,608	8.586	24	399.774,922 326.617,608	25	399.774,351 326.617,332	0.635
25	399.774,351 326.617,332	26	399.769,337 326.614,84	5.599	26	399.769,337 326.614,84	27	399.767,612 326.613,981	1.928	27	399.767,612 326.613,981	28	399.759,383 326.609,879	9.194
28	399.759,383 326.609,879	29	399.745,936 326.603,829	14.745	29	399.745,936 326.603,829	30	399.744,118 326.603,011	1.994	30	399.744,118 326.603,011	31	399.728,35 326.595,071	17.654
31	399.728,35 326.595,071	32	399.725,506 326.593,718	3.149	32	399.725,506 326.593,718	33	399.723,411 326.592,78	2.296	33	399.723,411 326.592,78	34	399.721,839 326.592,075	1.724
34	399.721,839 326.592,075	35	399.719,72 326.591,126	2.322	35	399.719,72 326.591,126	36	399.714,886 326.588,959	5.297	36	399.714,886 326.588,959	37	399.712,31 326.587,806	2.822
37	399.712,31 326.587,806	38	399.710,308 326.586,909	2.193	38	399.710,308 326.586,909	39	399.703,85 326.584,569	6.87	39	399.703,85 326.584,569	40	399.701,606 326.583,756	2.387
40	399.701,606 326.583,756	41	399.690,104 326.579,589	12.233	41	399.690,104 326.579,589	42	399.688,596 326.579,052	1.601	42	399.688,596 326.579,052	43	399.674,674 326.574,095	14.778
43	399.674,674 326.574,095	44	399.670,412 326.572,676	4.492	44	399.670,412 326.572,676	45	399.669,054 326.572,225	1.43	45	399.669,054 326.572,225	46	399.668,633 326.572,085	0.444
46	399.668,633 326.572,085	47	399.661,347 326.569,585	7.703	47	399.661,347 326.569,585	48	399.662,218 326.568,37	1.495	48	399.662,218 326.568,37	49	399.662,61 326.567,823	0.673
49	399.662,61 326.567,823	50	399.663,414 326.566,701	1.38	50	399.663,414 326.566,701	51	399.665,072 326.564,387	2.847	51	399.665,072 326.564,387	52	399.666,731 326.562,072	2.847
52	399.666,731 326.562,072	53	399.667,902 326.560,438	2.011	53	399.667,902 326.560,438	54	399.671,821 326.554,969	6.729	54	399.671,821 326.554,969	55	399.672,329 326.554,26	0.872
55	399.672,329 326.554,26	56	399.672,955 326.553,107	1.312	56	399.672,955 326.553,107	57	399.675,674 326.548,102	5.696	57	399.675,674 326.548,102	58	399.676,608 326.546,382	1.957
58	399.676,608 326.546,382	59	399.677,175 326.545,339	1.187	59	399.677,175 326.545,339	60	399.678,575 326.542,762	2.933	60	399.678,575 326.542,762	61	399.679,887 326.540,347	2.748
61	399.679,887 326.540,347	62	399.680,569 326.539,091	1.428	62	399.680,569 326.539,091	63	399.680,62 326.538,867	0.23	63	399.680,62 326.538,867	64	399.682,293 326.531,552	7.504
64	399.682,293 326.531,552	65	399.682,426 326.530,968	0.599	65	399.682,426 326.530,968	66	399.682,762 326.529,501	1.505	66	399.682,762 326.529,501	1	399.683,286 326.527,206	2.354

** Lungimile segmentelor sunt determinate în planul de proiecție Stereo 70 și sunt rotunjite la 1 milimetru.

*** Distanța dintre puncte este formată din segmente cumulate ce sunt mai mici decât valoarea 1 milimetru.

**DATE DESPRE IMOBILUL NR. 3596**

Oficiul de Cadastru și Publicitate Imobiliară DOLJ
Biroul de Cadastru și Publicitate Imobiliară Craiova

A. Partea I. Descrierea imobilului

TEREN Extravilan

Adresa: Jud. Dolj, T18, P89

Nr. Crt	Nr cadastral Nr. topografic	Suprafața* (mp)	Observații / Referințe
A1		9.966	Sector cadastral:14 Teren neimprejmuit;

B. Partea II. Proprietari și acte

Inscrieri privitoare la dreptul de proprietate și alte drepturi reale	Referințe
/	
Act Administrativ nr. Titlu de proprietate 905-45931, din 17/04/1997 emis de CJSIPT Dolj;	
B1	A1
Intabulare, drept de PROPRIETATE, dobandit prin Reconstituire, cota actuala 1/1, cota initiala 1/1	
1) STANCIU CONSTANTIN	

C. Partea III. SARCINI .

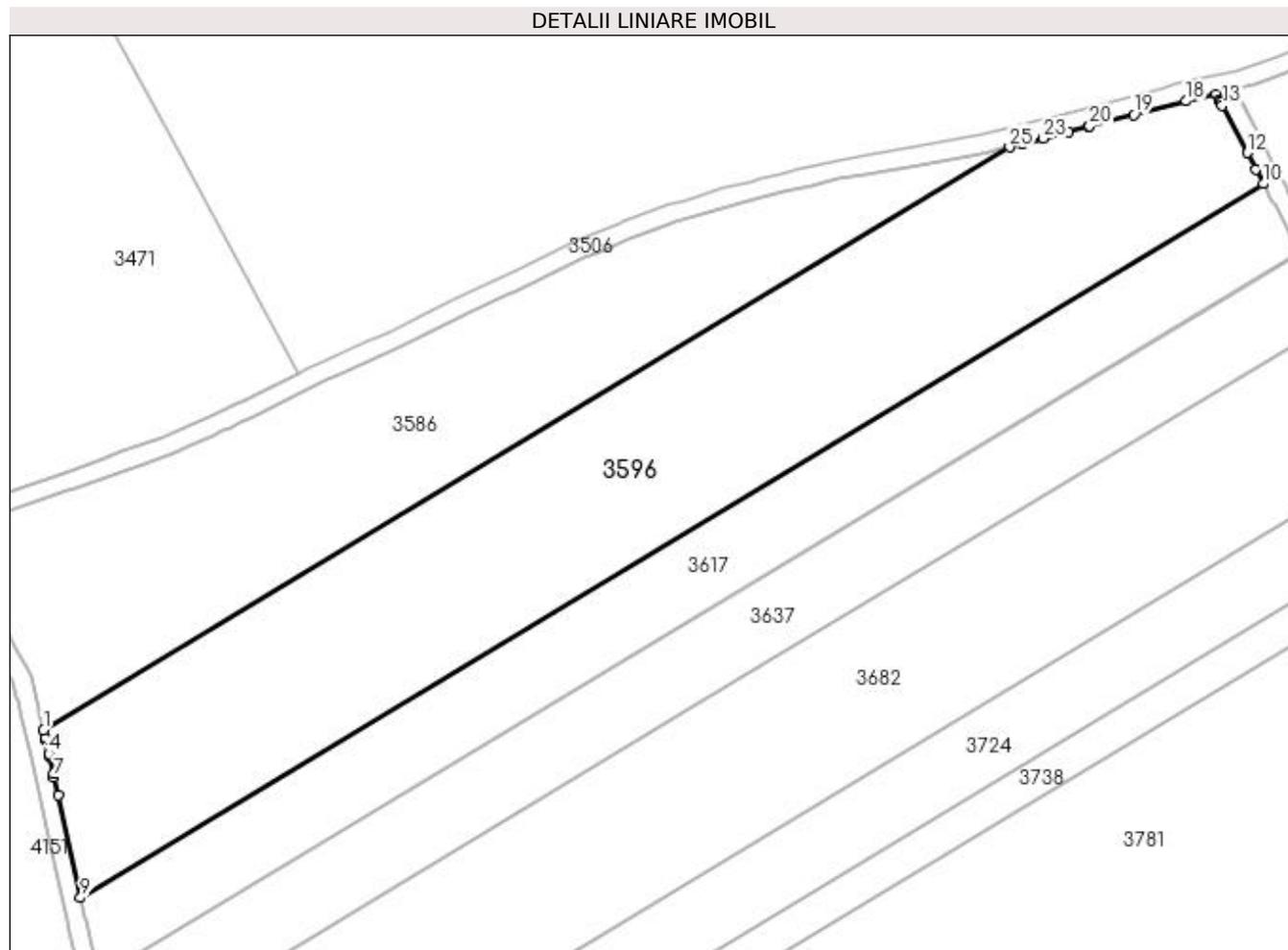
Inscrieri privind dezmembramintele dreptului de proprietate, drepturi reale de garanție și sarcini	Referințe
NU SUNT	

Anexa Nr. 1 La Partea I

Teren

Nr cadastral	Suprafața (mp)*	Observații / Referințe
	9.966	

* Suprafața este determinată în planul de proiecție Stereo 70.



Date referitoare la teren

Crt	Categorie folosință	Intravilan	Suprafața (mp)	Tarla	Parcelă	Nr. topo	Observații / Referințe
1	arabil	NU	9.966	18	89	-	

Lungime Segmente

1) Valorile lungimilor segmentelor sunt obținute din proiecție în plan.

Punct început	X / Y	Punct sfârșit	X / Y	Lungime segment (** (m)
1	399.683,286 326.527,206	2	399.683,633 326.525,691	1.555
3	399.683,732 326.525,258	4	399.684,447 326.522,132	3.207
5	399.684,536 326.521,724	6	399.685,392 326.517,793	4.023
7	399.685,54 326.517,117	8	399.686,412 326.513,111	4.099
9	399.691,236 326.490,972	10	399.945,17 326.645,492	297.252

Punct început	X / Y	Punct sfârșit	X / Y	Lungime segment (** (m)
2	399.683,633 326.525,691	3	399.683,732 326.525,258	0.444
4	399.684,447 326.522,132	5	399.684,536 326.521,724	0.418
6	399.685,392 326.517,793	7	399.685,54 326.517,117	0.692
8	399.686,412 326.513,111	9	399.691,236 326.490,972	22.658
10	399.945,17 326.645,492	11	399.943,533 326.648,64	3.548

Punct început	X / Y	Punct sfârșit	X / Y	Lungime segment (** (m)
11	399.943,533 326.648,64	12	399.941,683 326.652,197	4.009
13	399.936,363 326.662,427	14	399.936,02 326.663,086	0.743
15	399.935,975 326.663,173	16	399.935,719 326.663,642	0.535
17	399.935,101 326.664,925	18	399.928,598 326.663,376	6.685
19	399.917,425 326.660,476	20	399.907,826 326.657,984	9.918
21	399.907,536 326.657,909	22	399.903,281 326.656,804	4.396
23	399.897,948 326.655,304	24	399.893,322 326.654,003	4.806
25	399.890,696 326.653,416	1	399.683,286 326.527,206	242.791

Punct început	X / Y	Punct sfârșit	X / Y	Lungime segment (** (m)
12	399.941,683 326.652,197	13	399.936,363 326.662,427	11.531
14	399.936,02 326.663,086	15	399.935,975 326.663,173	0.097
16	399.935,719 326.663,642	17	399.935,101 326.664,925	1.424
18	399.928,598 326.663,376	19	399.917,425 326.660,476	11.543
20	399.907,826 326.657,984	21	399.907,536 326.657,909	0.299
22	399.903,281 326.656,804	23	399.897,948 326.655,304	5.54
24	399.893,322 326.654,003	25	399.890,696 326.653,416	2.692

** Lungimile segmentelor sunt determinate în planul de proiecție Stereo 70 și sunt rotunjite la 1 milimetru.

*** Distanța dintre puncte este formată din segmente cumulate ce sunt mai mici decât valoarea 1 milimetru.

**DATE DESPRE IMOBILUL NR. 3605**

Oficiul de Cadastru și Publicitate Imobiliară DOLJ
Biroul de Cadastru și Publicitate Imobiliară Craiova

A. Partea I. Descrierea imobilului

TEREN Extravilan

Adresa: Jud. Dolj, T18, P8

Nr. Crt	Nr cadastral Nr. topografic	Suprafața* (mp)	Observații / Referințe
A1		5.217	Sector cadastral:14 Teren neimprejmuit;

B. Partea II. Proprietari și acte

Inscrieri privitoare la dreptul de proprietate și alte drepturi reale	Referințe
/	
Act Administrativ nr. Titlu de proprietate 1128-48419, din 18/08/1997 emis de CJSIPT Dolj;	
B1	A1
Intabulare, drept de PROPRIETATE, dobandit prin Reconstituire, cota actuala 1/1, cota initiala 1/1 1) SANDU VASILE	

C. Partea III. SARCINI .

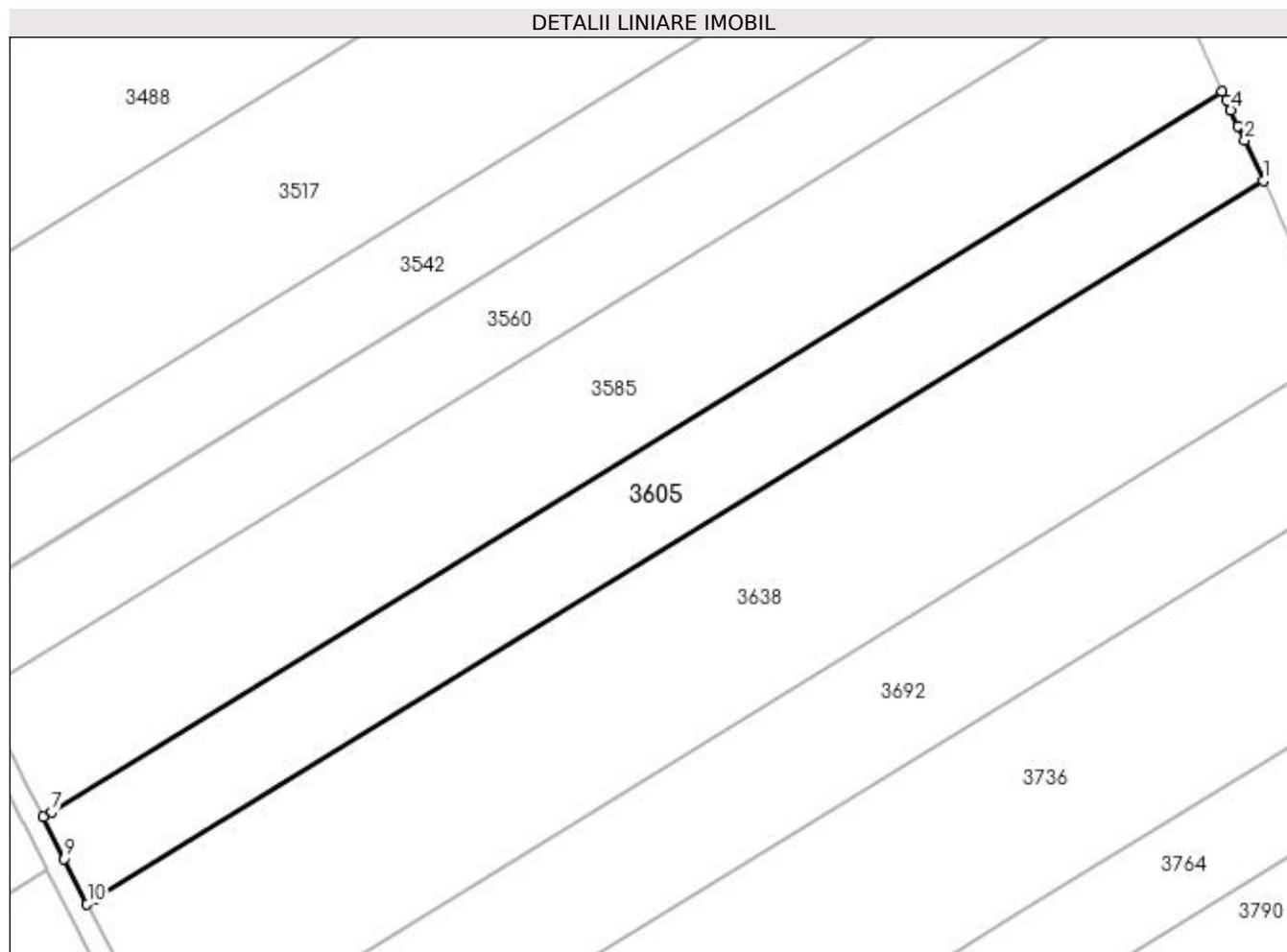
Inscrieri privind dezmembramintele dreptului de proprietate, drepturi reale de garanție și sarcini	Referințe
NU SUNT	

Anexa Nr. 1 La Partea I

Teren

Nr cadastral	Suprafața (mp)*	Observații / Referințe
	5.217	

* Suprafața este determinată în planul de proiecție Stereo 70.



Date referitoare la teren

Crt	Categorie folosință	Intravilan	Suprafața (mp)	Tarla	Parcelă	Nr. topo	Observații / Referințe
1	arabil	NU	5.217	18	8	-	

Lungime Segmente

1) Valorile lungimilor segmentelor sunt obținute din proiecție în plan.

Punct început	X / Y	Punct sfârșit	X / Y	Lungime segment (** (m)
1	400.259,756 326.632,179	2	400.256,114 326.640,139	8.753
2	400.256,114 326.640,139	3	400.254,816 326.642,977	3.121
3	400.254,816 326.642,977	4	400.253,393 326.646,086	3.419
4	400.253,393 326.646,086	5	400.252,473 326.648,099	2.213
5	400.252,473 326.648,099	6	400.251,71 326.649,767	1.834

Punct început	X / Y	Punct sfârșit	X / Y	Lungime segment (** (m)
6	400.251,71 326.649,767	7	400.021,988 326.507,34	270.292
7	400.021,988 326.507,34	8	400.020,358 326.506,33	1.917
8	400.020,358 326.506,33	9	400.024,472 326.498,042	9.253
9	400.024,472 326.498,042	10	400.028,926 326.489,067	10.02
10	400.028,926 326.489,067	11	400.030,795 326.490,225	2.199
11	400.030,795 326.490,225	1	400.259,756 326.632,179	269.396

** Lungimile segmentelor sunt determinate în planul de proiecție Stereo 70 și sunt rotunjite la 1 milimetru.

*** Distanța dintre puncte este formată din segmente cumulate ce sunt mai mici decât valoarea 1 milimetru.

**DATE DESPRE IMOBILUL NR. 3617**

Oficiul de Cadastru și Publicitate Imobiliară DOLJ
Biroul de Cadastru și Publicitate Imobiliară Craiova

A. Partea I. Descrierea imobilului

TEREN Extravilan

Adresa: Jud. Dolj, T18, P88

Nr. Crt	Nr cadastral Nr. topografic	Suprafața* (mp)	Observații / Referințe
A1		4.983	Sector cadastral:14 Teren neimprejmuit;

B. Partea II. Proprietari și acte

Inscrieri privitoare la dreptul de proprietate și alte drepturi reale	Referințe
/	
Act Notarial nr. Act de partaj voluntar 2567, din 21/09/2022 emis de NP DEFTA FLORENTIN LEONARD;	
B1	A1
Intabulare, drept de PROPRIETATE, dobandit prin lesire Din Indiviziune, cota actuala 1/1, cota initiala 1/1 1) MANEA ELENA	

C. Partea III. SARCINI .

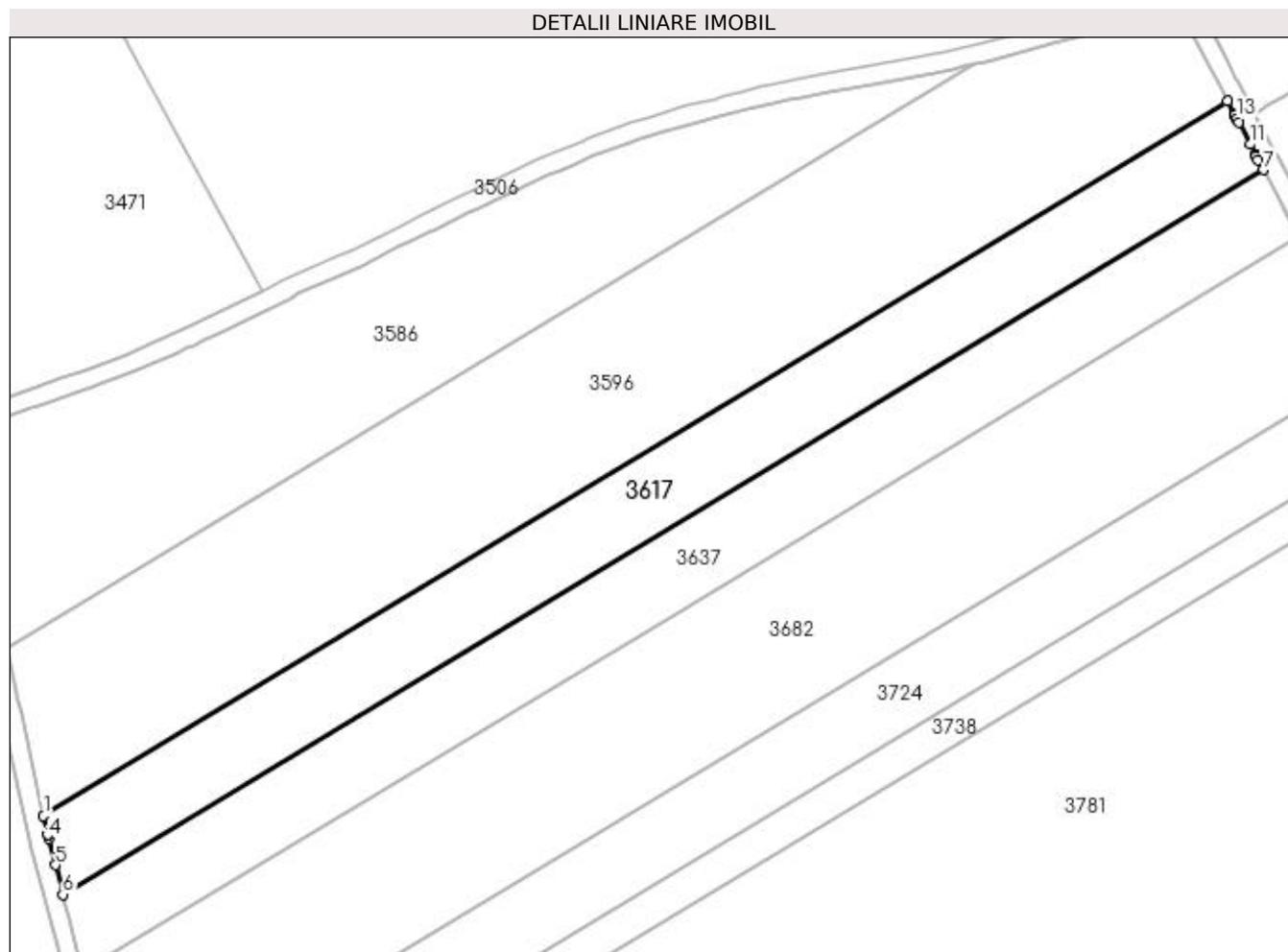
Inscrieri privind dezmembramintele dreptului de proprietate, drepturi reale de garanție și sarcini	Referințe
NU SUNT	

Anexa Nr. 1 La Partea I

Teren

Nr cadastral	Suprafața (mp)*	Observații / Referințe
	4.983	

* Suprafața este determinată în planul de proiecție Stereo 70.



Date referitoare la teren

Crt	Categorie folosință	Intra vilan	Suprafața (mp)	Tarla	Parcelă	Nr. topo	Observații / Referințe
1	arabil	NU	4.983	18	88	-	

Lungime Segmente

1) Valorile lungimilor segmentelor sunt obținute din proiecție în plan.

Punct început	X / Y	Punct sfârșit	X / Y	Lungime segment (** (m)
1	399.691,236 326.490,972	2	399.692,106 326.486,981	4.085
2	399.692,106 326.486,981	3	399.692,134 326.486,852	0.133
3	399.692,134 326.486,852	4	399.692,315 326.486,133	0.741
4	399.692,315 326.486,133	5	399.693,76 326.480,398	5.915
5	399.693,76 326.480,398	6	399.695,371 326.474,006	6.592

Punct început	X / Y	Punct sfârșit	X / Y	Lungime segment (** (m)
6	399.695,371 326.474,006	7	399.952,866 326.630,693	301.421
7	399.952,866 326.630,693	8	399.951,762 326.632,816	2.393
8	399.951,762 326.632,816	9	399.951,356 326.633,597	0.88
9	399.951,356 326.633,597	10	399.951,205 326.633,887	0.328
10	399.951,205 326.633,887	11	399.950,016 326.636,173	2.576
11	399.950,016 326.636,173	12	399.947,571 326.640,875	5.3
12	399.947,571 326.640,875	13	399.947,122 326.641,739	0.974
13	399.947,122 326.641,739	14	399.946,725 326.642,502	0.86
14	399.946,725 326.642,502	15	399.946,594 326.642,755	0.285
15	399.946,594 326.642,755	16	399.945,17 326.645,492	3.086
16	399.945,17 326.645,492	1	399.691,236 326.490,972	297.252

** Lungimile segmentelor sunt determinate în planul de proiecție Stereo 70 și sunt rotunjite la 1 milimetru.

*** Distanța dintre puncte este formată din segmente cumulate ce sunt mai mici decât valoarea 1 milimetru.

**DATE DESPRE IMOBILUL NR. 3637**

Oficiul de Cadastru și Publicitate Imobiliară DOLJ
Biroul de Cadastru și Publicitate Imobiliară Craiova

A. Partea I. Descrierea imobilului

TEREN Extravilan

Adresa: Jud. Dolj, T18, P87

Nr. Crt	Nr cadastral Nr. topografic	Suprafața* (mp)	Observații / Referințe
A1		4.983	Sector cadastral:14 Teren neimprejmuit;

B. Partea II. Proprietari și acte

Inscrieri privitoare la dreptul de proprietate și alte drepturi reale	Referințe
/	
Act Administrativ nr. Titlu de proprietate 692-48128, din 18/02/1997 emis de CJSIPT Dolj;	
B1	A1
Intabulare, drept de PROPRIETATE, dobandit prin Reconstituire, cota actuala 1/1, cota initiala 1/1 1) STANCIU MARIN DEFUNCT:Da	

C. Partea III. SARCINI .

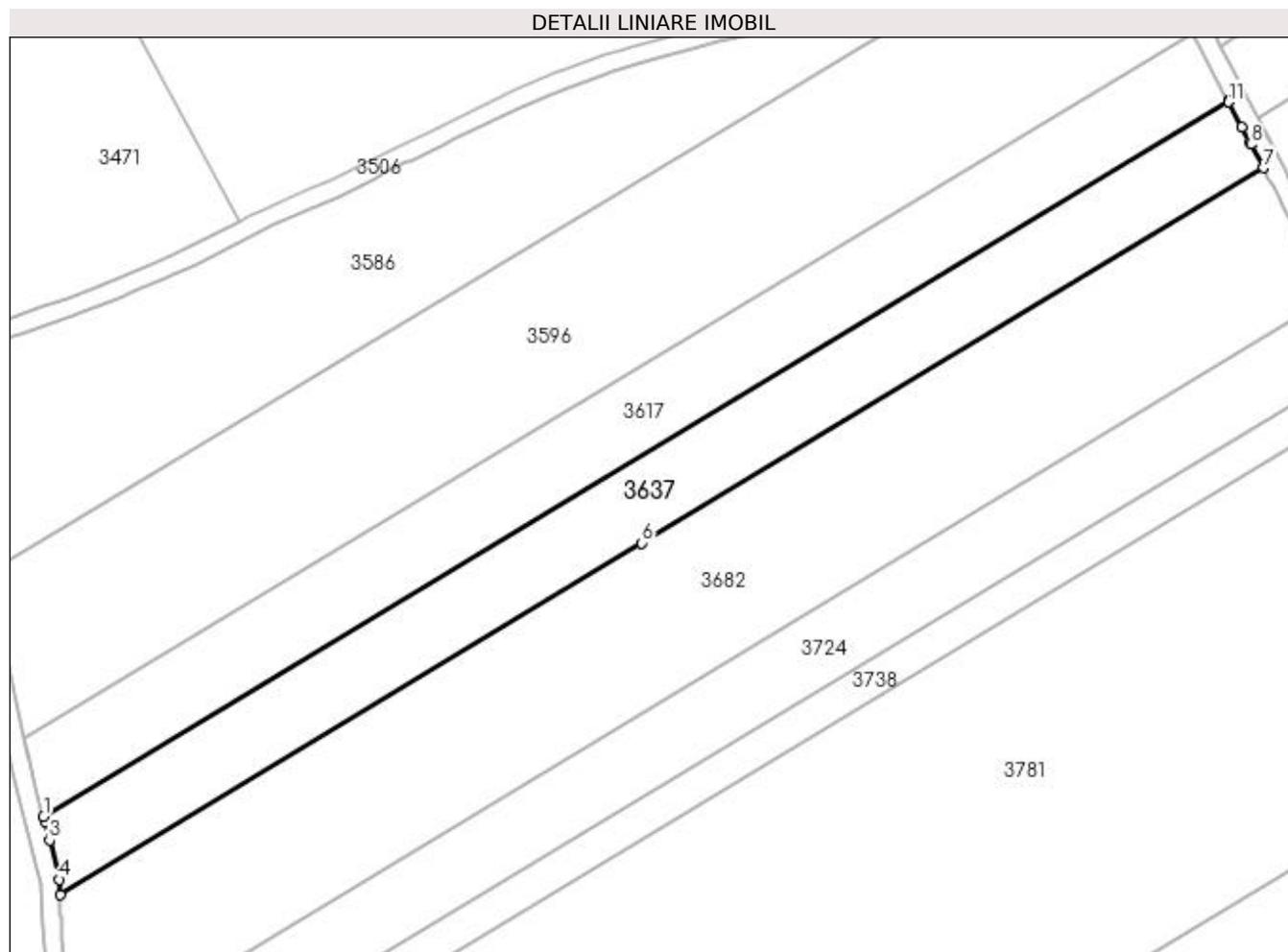
Inscrieri privind dezmembramintele dreptului de proprietate, drepturi reale de garanție și sarcini	Referințe
NU SUNT	

Anexa Nr. 1 La Partea I

Teren

Nr cadastral	Suprafața (mp)*	Observații / Referințe
	4.983	

* Suprafața este determinată în planul de proiecție Stereo 70.



Date referitoare la teren

Crt	Categorie folosință	Intravilan	Suprafața (mp)	Tarla	Parcelă	Nr. topo	Observații / Referințe
1	arabil	NU	4.983	18	87	-	

Lungime Segmente

1) Valorile lungimilor segmentelor sunt obținute din proiecție în plan.

Punct început	X / Y	Punct sfârșit	X / Y	Lungime segment (** (m)
1	399.695,371 326.474,006	2	399.695,667 326.472,832	1.21
2	399.695,667 326.472,832	3	399.696,678 326.468,822	4.136
3	399.696,678 326.468,822	4	399.698,846 326.460,218	8.872
4	399.698,846 326.460,218	5	399.698,959 326.456,967	3.253
5	399.698,959 326.456,967	6	399.825,404 326.533,91	148.016

Punct început	X / Y	Punct sfârșit	X / Y	Lungime segment (** (m)
6	399.825,404 326.533,91	7	399.960,46 326.616,092	158.094
7	399.960,46 326.616,092	8	399.957,755 326.621,293	5.862
8	399.957,755 326.621,293	9	399.957,596 326.621,599	0.345
9	399.957,596 326.621,599	10	399.955,775 326.625,099	3.946
10	399.955,775 326.625,099	11	399.952,951 326.630,529	6.12
11	399.952,951 326.630,529	12	399.952,866 326.630,693	0.184
12	399.952,866 326.630,693	1	399.695,371 326.474,006	301.421

** Lungimile segmentelor sunt determinate în planul de proiecție Stereo 70 și sunt rotunjite la 1 milimetru.

*** Distanța dintre puncte este formată din segmente cumulate ce sunt mai mici decât valoarea 1 milimetru.

**DATE DESPRE IMOBILUL NR. 3638**

Oficiul de Cadastru și Publicitate Imobiliară DOLJ
Biroul de Cadastru și Publicitate Imobiliară Craiova

A. Partea I. Descrierea imobilului

TEREN Extravilan

Adresa: Jud. Dolj, T18, P9

Nr. Crt	Nr cadastral Nr. topografic	Suprafața* (mp)	Observații / Referințe
A1		9.928	Sector cadastral:14 Teren neimprejmit;

B. Partea II. Proprietari și acte

Inscrieri privitoare la dreptul de proprietate și alte drepturi reale		Referințe
/		
Act Notarial nr. Certificat de mostenitor 118, din 17/07/1997 emis de NP GAGEATU ILIE;		
B1	Intabulare, drept de PROPRIETATE, dobandit prin Succesiune, cota actuala 1/4, cota initiala 1/4 1) BIZDOACA ELENA	A1
B2	Intabulare, drept de PROPRIETATE, dobandit prin Succesiune, cota actuala 3/4, cota initiala 3/4 1) BIZDOACA DUMITRU	A1

C. Partea III. SARCINI .

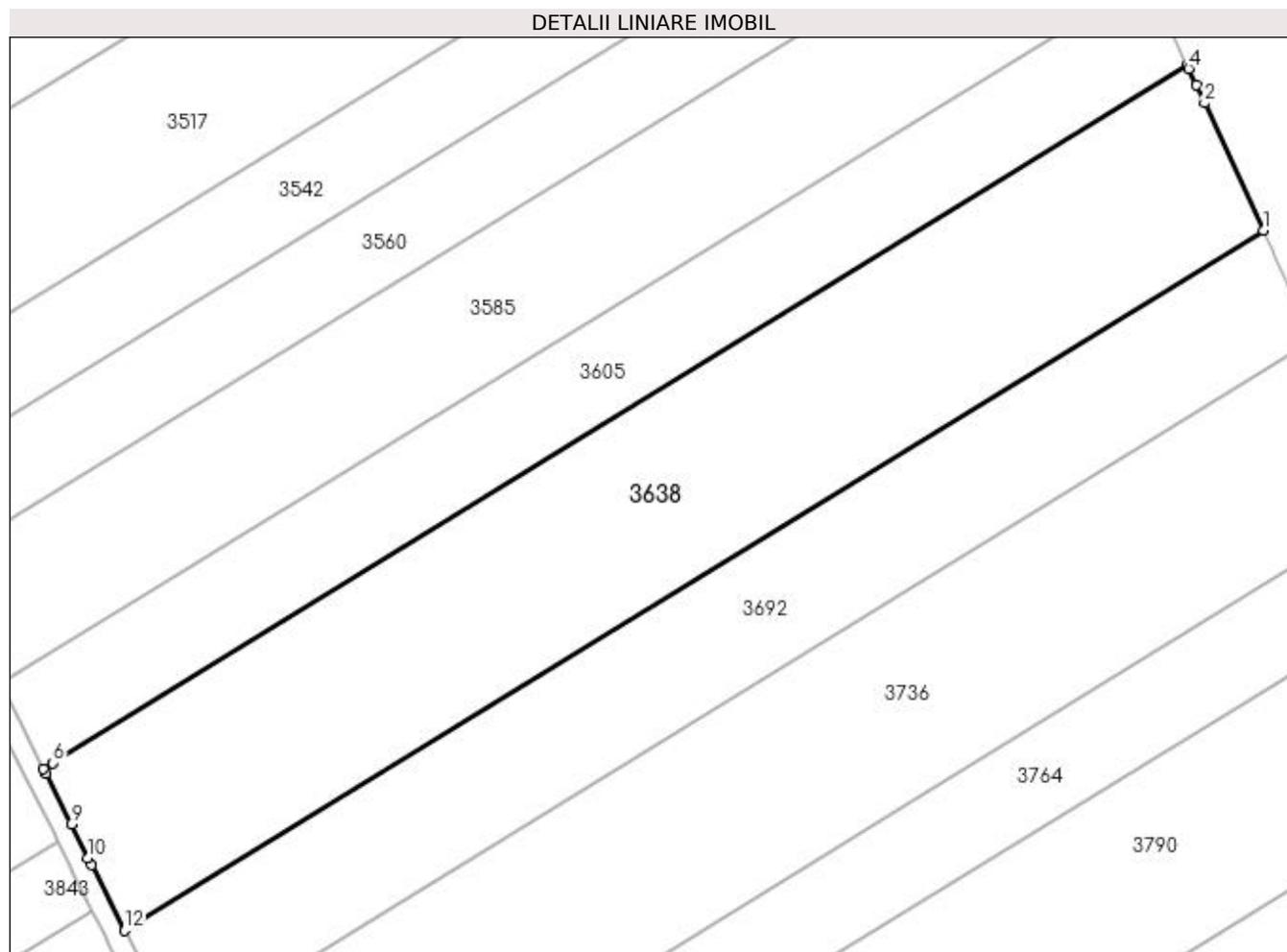
Inscrieri privind dezmembramintele dreptului de proprietate, drepturi reale de garanție și sarcini	Referințe
NU SUNT	

Anexa Nr. 1 La Partea I

Teren

Nr cadastral	Suprafața (mp)*	Observații / Referințe
	9.928	

* Suprafața este determinată în planul de proiecție Stereo 70.



Date referitoare la teren

Crt	Categorie folosință	Intra vilan	Suprafața (mp)	Tarla	Parcelă	Nr. topo	Observații / Referințe
1	arabil	NU	9.928	18	9	-	

Lungime Segmente

1) Valorile lungimilor segmentelor sunt obținute din proiecție în plan.

Punct început	X / Y	Punct sfârșit	X / Y	Lungime segment (** (m)
1	400.275,117 326.598,6	2	400.263,283 326.624,468	28.446
2	400.263,283 326.624,468	3	400.261,631 326.628,079	3.971
3	400.261,631 326.628,079	4	400.260,091 326.631,447	3.703
4	400.260,091 326.631,447	5	400.259,756 326.632,179	0.806
5	400.259,756 326.632,179	6	400.030,795 326.490,225	269.396

Punct început	X / Y	Punct sfârşit	X / Y	Lungime segment (** (m)
6	400.030,795 326.490,225	7	400.028,926 326.489,067	2.199
7	400.028,926 326.489,067	8	400.029,389 326.488,135	1.04
8	400.029,389 326.488,135	9	400.034,519 326.477,799	11.54
9	400.034,519 326.477,799	10	400.037,94 326.470,906	7.695
10	400.037,94 326.470,906	11	400.038,653 326.469,468	1.605
11	400.038,653 326.469,468	12	400.045,285 326.456,106	14.918
12	400.045,285 326.456,106	13	400.047,191 326.457,287	2.242
13	400.047,191 326.457,287	1	400.275,117 326.598,6	268.178

** Lungimile segmentelor sunt determinate în planul de proiecție Stereo 70 și sunt rotunjite la 1 milimetru.

*** Distanța dintre puncte este formată din segmente cumulate ce sunt mai mici decât valoarea 1 milimetru.

**DATE DESPRE IMOBILUL NR. 3682**

Oficiul de Cadastru și Publicitate Imobiliară DOLJ
Biroul de Cadastru și Publicitate Imobiliară Craiova

A. Partea I. Descrierea imobilului

TEREN Extravilan

Adresa: Jud. Dolj, T18, P86

Nr. Crt	Nr cadastral Nr. topografic	Suprafața* (mp)	Observații / Referințe
A1		9.966	Sector cadastral:14 Teren neimpregmuit;

B. Partea II. Proprietari și acte

Inscrieri privitoare la dreptul de proprietate și alte drepturi reale		Referințe
/		
Act Notarial nr. Contract de intretinere 263, din 05/01/2001 emis de NP Gageatu Ilie (Certificat de casatorie seria C5, nr.774991, eliberat de Consiliul Popular al Comunei Almaj);		
B1	Intabulare, drept de PROPRIETATE, dobandit prin Conventie, cota actuala 1/1, cota initiala 1/1 1) DOROBANTU STEFAN 2) DOROBANTU MARIA	A1

C. Partea III. SARCINI

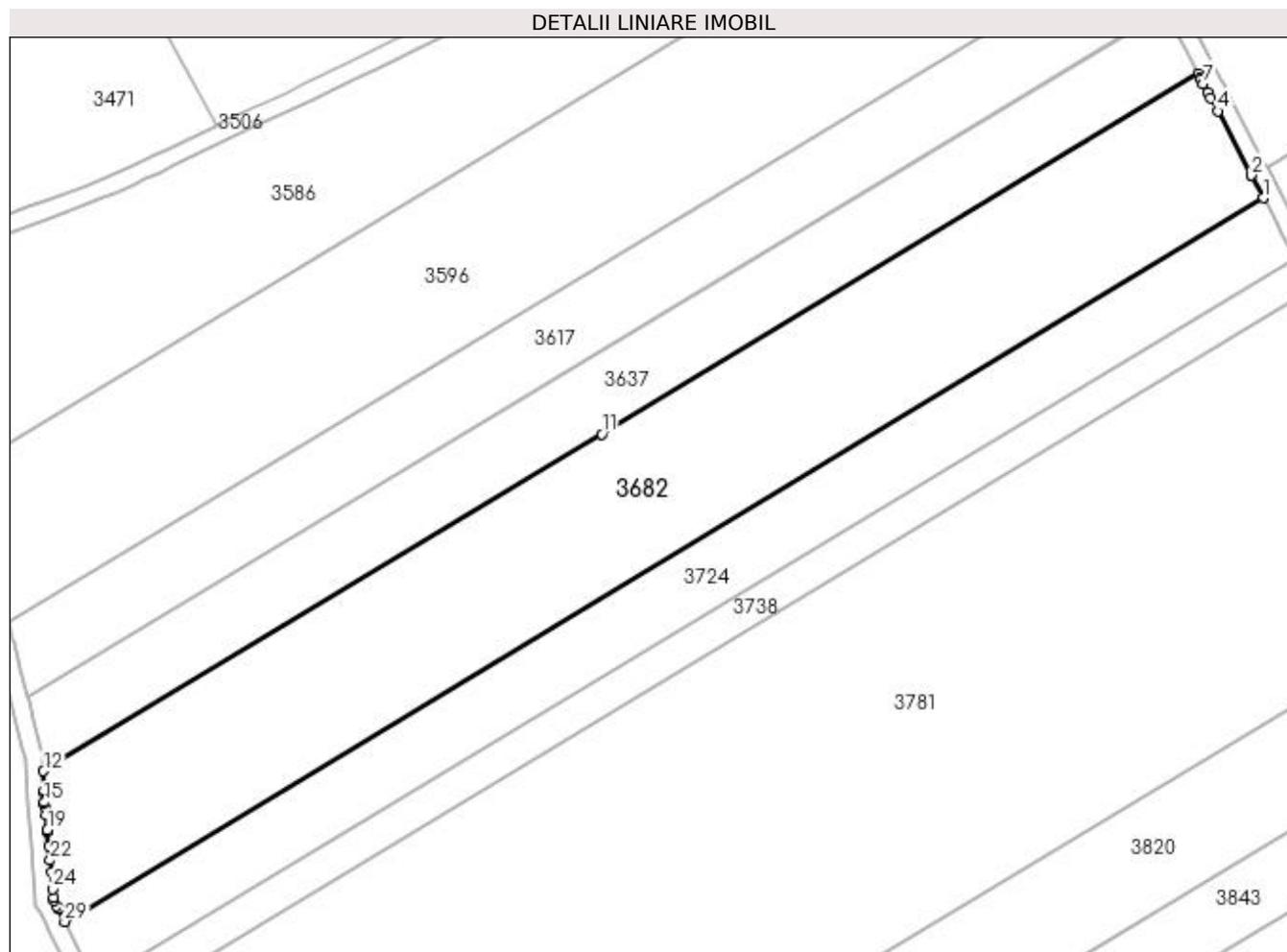
Inscrieri privind dezmembramintele dreptului de proprietate, drepturi reale de garanție și sarcini		Referințe
/		
Act Notarial nr. Contract de intretinere 263, din 05/01/2001 emis de NP Gageatu Ilie;		
C1	Intabulare, drept de UZUFRUCT VIAGER, dobandit prin Conventie, cota actuala 1/1, cota initiala 1/1 1) DOROBANTU ELENA	A1
C2	Se noteaza obligatia de intretinere ce consta in ingrijirea si intretinerea cu toate cele necesare traiului zilnic, pe tot timpul vietii, iar la deces sa o inmormanteze potrivit obiceiurilor, in favoarea 1) DOROBANTU ELENA	A1

Anexa Nr. 1 La Partea I

Teren

Nr cadastral	Suprafața (mp)*	Observații / Referințe
	9.966	

* Suprafața este determinată în planul de proiecție Stereo 70.



Date referitoare la teren

Crt	Categorie folosință	Intra vilan	Suprafața (mp)	Tarla	Parcelă	Nr. topo	Observații / Referințe
1	arabil	NU	9.966	18	86	-	

Lungime Segmente

1) Valorile lungimilor segmentelor sunt obținute din proiecție în plan.

Punct început	X / Y	Punct sfârșit	X / Y	Lungime segment (** (m)
1	399.975,182 326.587,782	2	399.972,517 326.592,906	5.775
3	399.972,463 326.593,01	4	399.964,867 326.607,617	16.464
5	399.963,338 326.610,556	6	399.962,599 326.611,977	1.601
7	399.961,609 326.613,882	8	399.961,139 326.614,785	1.018
9	399.960,966 326.615,117	10	399.960,46 326.616,092	1.099

Punct început	X / Y	Punct sfârșit	X / Y	Lungime segment (** (m)
2	399.972,517 326.592,906	3	399.972,463 326.593,01	0.117
4	399.964,867 326.607,617	5	399.963,338 326.610,556	3.314
6	399.962,599 326.611,977	7	399.961,609 326.613,882	2.147
8	399.961,139 326.614,785	9	399.960,966 326.615,117	0.375
10	399.960,46 326.616,092	11	399.825,404 326.533,91	158.094

Punct început	X / Y	Punct sfârșit	X / Y	Lungime segment (** (m)
11	399.825,404 326.533,91	12	399.698,959 326.456,967	148.016
13	399.699,115 326.452,473	14	399.699,128 326.452,093	0.38
15	399.699,205 326.449,892	16	399.699,214 326.449,615	0.277
17	399.699,306 326.448,726	18	399.699,477 326.447,058	1.677
19	399.699,814 326.443,549	20	399.699,853 326.443,145	0.406
21	399.700,163 326.439,913	22	399.700,481 326.436,613	3.316
23	399.700,736 326.433,955	24	399.701,021 326.430,111	3.854
25	399.701,165 326.428,183	26	399.701,212 326.427,55	0.635
27	399.701,875 326.426,247	28	399.702,238 326.425,534	0.8
29	399.703,73 326.422,602	1	399.975,182 326.587,782	317.758

Punct început	X / Y	Punct sfârșit	X / Y	Lungime segment (** (m)
12	399.698,959 326.456,967	13	399.699,115 326.452,473	4.498
14	399.699,128 326.452,093	15	399.699,205 326.449,892	2.202
16	399.699,214 326.449,615	17	399.699,306 326.448,726	0.894
18	399.699,477 326.447,058	19	399.699,814 326.443,549	3.526
20	399.699,853 326.443,145	21	399.700,163 326.439,913	3.246
22	399.700,481 326.436,613	23	399.700,736 326.433,955	2.67
24	399.701,021 326.430,111	25	399.701,165 326.428,183	1.934
26	399.701,212 326.427,55	27	399.701,875 326.426,247	1.462
28	399.702,238 326.425,534	29	399.703,73 326.422,602	3.29

** Lungimile segmentelor sunt determinate în planul de proiecție Stereo 70 și sunt rotunjite la 1 milimetru.

*** Distanța dintre puncte este formată din segmente cumulate ce sunt mai mici decât valoarea 1 milimetru.

**DATE DESPRE IMOBILUL NR. 3692**

Oficiul de Cadastru și Publicitate Imobiliară DOLJ
Biroul de Cadastru și Publicitate Imobiliară Craiova

A. Partea I. Descrierea imobilului

TEREN Extravilan

Adresa: Jud. Dolj, T 18, P 10

Nr. Crt	Nr cadastral Nr. topografic	Suprafața* (mp)	Observații / Referințe
A1	31478	6.600	Sector cadastral:14 Teren neimprejmuit;

B. Partea II. Proprietari și acte

Inscrieri privitoare la dreptul de proprietate și alte drepturi reale	Referințe
160372 / 26/07/2019	
Act Notarial nr. CONTRACT DE VANZARE AUT. NR. 2527, din 26/07/2019 emis de Ilie Victor Florea;	
B1	A1
Intabulare, drept de PROPRIETATE, dobandit prin Conventie, cota actuala 1/1, cota initiala 1/1 1) MARINESCU LORENA DORINA	

C. Partea III. SARCINI .

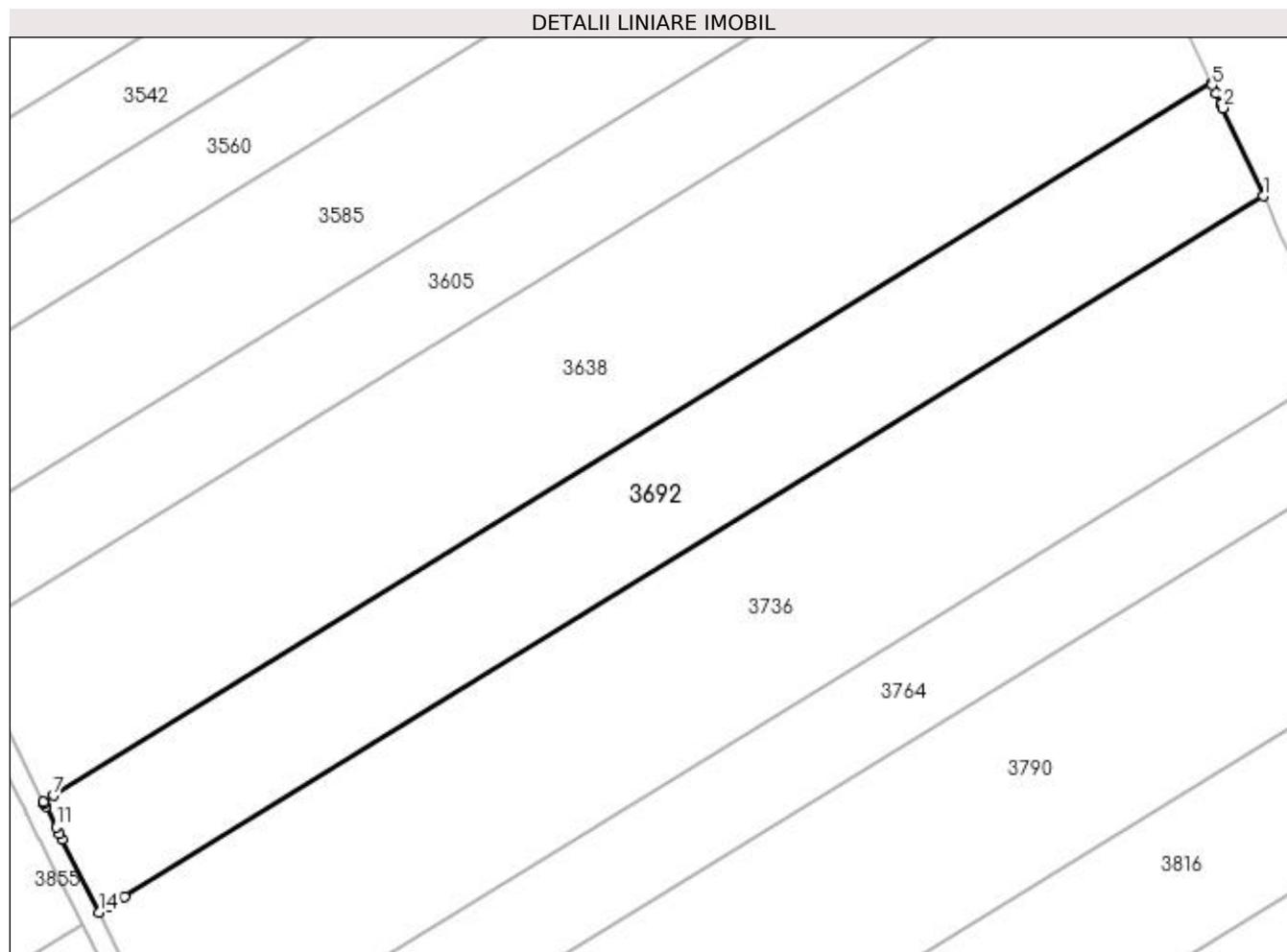
Inscrieri privind dezmembramintele dreptului de proprietate, drepturi reale de garanție și sarcini	Referințe
NU SUNT	

Anexa Nr. 1 La Partea I

Teren

Nr cadastral	Suprafața (mp)*	Observații / Referințe
31478	6.600	

* Suprafața este determinată în planul de proiecție Stereo 70.



Date referitoare la teren

Crt	Categorie folosință	Intra vilan	Suprafața (mp)	Tarla	Parcelă	Nr. topo	Observații / Referințe
1	arabil	NU	6.600	18	10	-	

Lungime Segmente

1) Valorile lungimilor segmentelor sunt obținute din proiecție în plan.

Punct început	X / Y	Punct sfârșit	X / Y	Lungime segment (** (m)
1	400.285,366 326.576,196	2	400.277,364 326.593,688	19.235
2	400.277,364 326.593,688	3	400.277,073 326.594,325	0.701
3	400.277,073 326.594,325	4	400.276,014 326.596,639	2.545
4	400.276,014 326.596,639	5	400.275,304 326.598,19	1.706
5	400.275,304 326.598,19	6	400.275,117 326.598,6	0.451

Punct început	X / Y	Punct sfârșit	X / Y	Lungime segment (** (m)
6	400.275,117 326.598,6	7	400.047,191 326.457,287	268.178
7	400.047,191 326.457,287	8	400.045,285 326.456,106	2.242
8	400.045,285 326.456,106	9	400.045,492 326.455,69	0.464
9	400.045,492 326.455,69	10	400.045,787 326.455,096	0.664
10	400.045,787 326.455,096	11	400.047,772 326.451,095	4.466
11	400.047,772 326.451,095	12	400.048,408 326.449,814	1.43
12	400.048,408 326.449,814	13	400.048,995 326.448,631	1.32
13	400.048,995 326.448,631	14	400.056,2 326.434,115	16.206
14	400.056,2 326.434,115	15	400.058,131 326.435,312	2.272
15	400.058,131 326.435,312	16	400.061,241 326.437,24	3.66
16	400.061,241 326.437,24	1	400.285,366 326.576,196	263.706

** Lungimile segmentelor sunt determinate în planul de proiecție Stereo 70 și sunt rotunjite la 1 milimetru.

*** Distanța dintre puncte este formată din segmente cumulate ce sunt mai mici decât valoarea 1 milimetru.

**DATE DESPRE IMOBILUL NR. 3724**

Oficiul de Cadastru și Publicitate Imobiliară DOLJ
Biroul de Cadastru și Publicitate Imobiliară Craiova

A. Partea I. Descrierea imobilului

TEREN Extravilan

Adresa: Jud. Dolj, T18, P85

Nr. Crt	Nr cadastral Nr. topografic	Suprafața* (mp)	Observații / Referințe
A1		4.983	Sector cadastral:14 Teren neimprejmuit;

B. Partea II. Proprietari și acte

Inscrieri privitoare la dreptul de proprietate și alte drepturi reale	Referințe
/	
Act Notarial nr. Certificat de mostenitor 21, din 29/03/2007 emis de NP Vladoianu Teodora;	
B1	A1
Intabulare, drept de PROPRIETATE, dobandit prin Succesiune, cota actuala 1/1, cota initiala 1/1 1) FIERUT SOFIA	

C. Partea III. SARCINI .

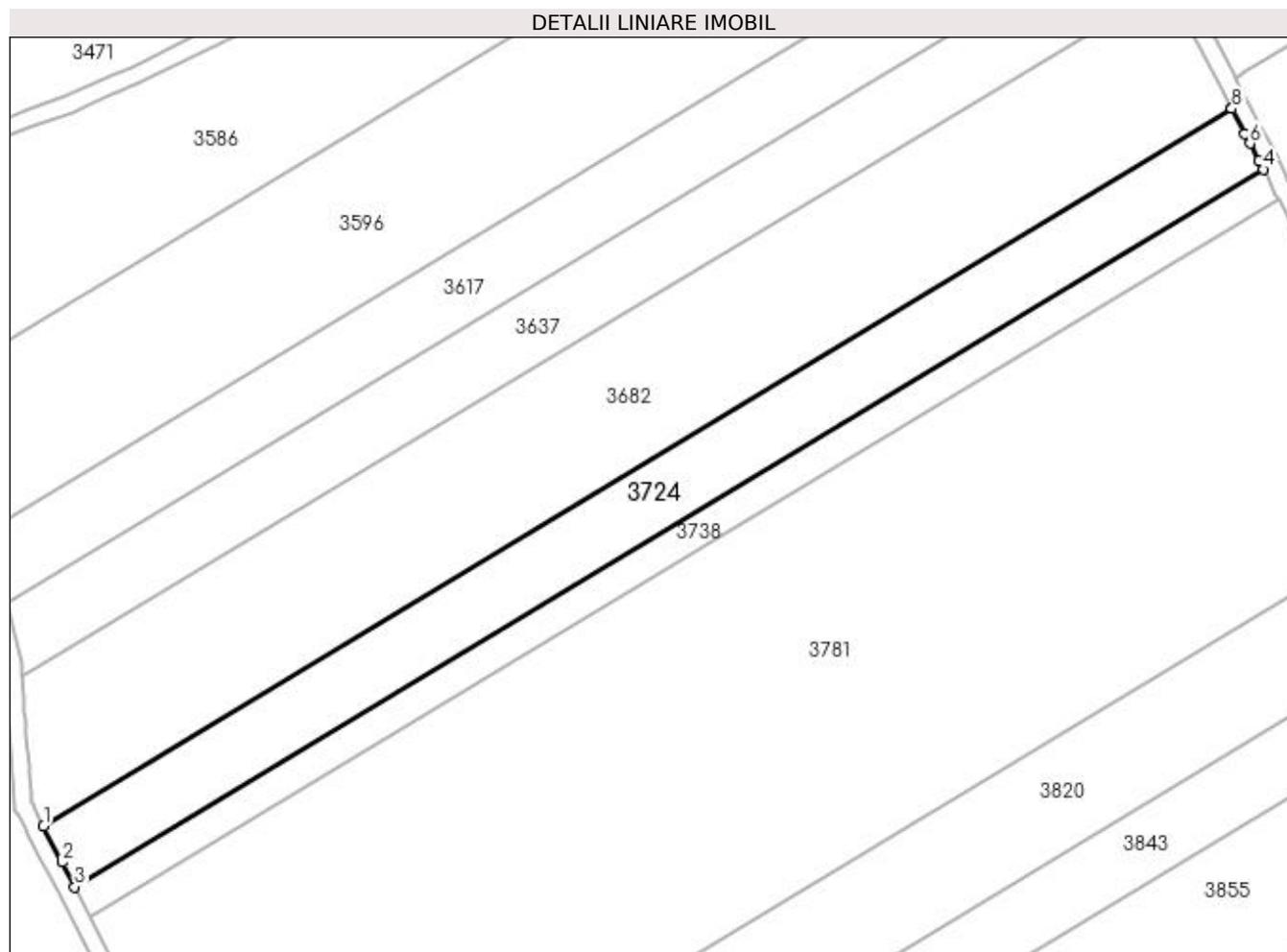
Inscrieri privind dezmembramintele dreptului de proprietate, drepturi reale de garanție și sarcini	Referințe
NU SUNT	

Anexa Nr. 1 La Partea I

Teren

Nr cadastral	Suprafața (mp)*	Observații / Referințe
	4.983	

* Suprafața este determinată în planul de proiecție Stereo 70.



Date referitoare la teren

Crt	Categorie folosință	Intra vilan	Suprafața (mp)	Tarla	Parcelă	Nr. topo	Observații / Referințe
1	arabil	NU	4.983	18	85	-	

Lungime Segmente

1) Valorile lungimilor segmentelor sunt obținute din proiecție în plan.

Punct început	X / Y	Punct sfârșit	X / Y	Lungime segment (** (m)
1	399.703,73 326.422,602	2	399.707,978 326.414,257	9.364
2	399.707,978 326.414,257	3	399.710,863 326.408,589	6.36
3	399.710,863 326.408,589	4	399.982,397 326.573,819	317.854
4	399.982,397 326.573,819	5	399.981,421 326.575,784	2.194
5	399.981,421 326.575,784	6	399.979,35 326.579,767	4.49

Punct început	X / Y	Punct sfârșit	X / Y	Lungime segment (** (m)
6	399.979,35 326.579,767	7	399.978,189 326.581,999	2.516
7	399.978,189 326.581,999	8	399.975,187 326.587,773	6.507
8	399.975,187 326.587,773	9	399.975,182 326.587,782	0.01
9	399.975,182 326.587,782	1	399.703,73 326.422,602	317.758

** Lungimile segmentelor sunt determinate în planul de proiecție Stereo 70 și sunt rotunjite la 1 milimetru.

*** Distanța dintre puncte este formată din segmente cumulate ce sunt mai mici decât valoarea 1 milimetru.

**DATE DESPRE IMOBILUL NR. 3736**

Oficiul de Cadastru și Publicitate Imobiliară DOLJ
Biroul de Cadastru și Publicitate Imobiliară Craiova

A. Partea I. Descrierea imobilului

TEREN Extravilan

Adresa: Jud. Dolj, T18, P11

Nr. Crt	Nr cadastral Nr. topografic	Suprafața* (mp)	Observații / Referințe
A1		9.928	Sector cadastral:14 Teren neimprejmuit;

B. Partea II. Proprietari și acte

Inscrieri privitoare la dreptul de proprietate și alte drepturi reale	Referințe
/	
Act Administrativ nr. Titlu de proprietate 864-2195, din 28/03/1997 emis de CJSIPT Dolj;	
B1	A1
Intabulare, drept de PROPRIETATE, dobândit prin Reconstituire, cota actuala 1/1, cota initiala 1/1 1) VASILE MARIA	

C. Partea III. SARCINI .

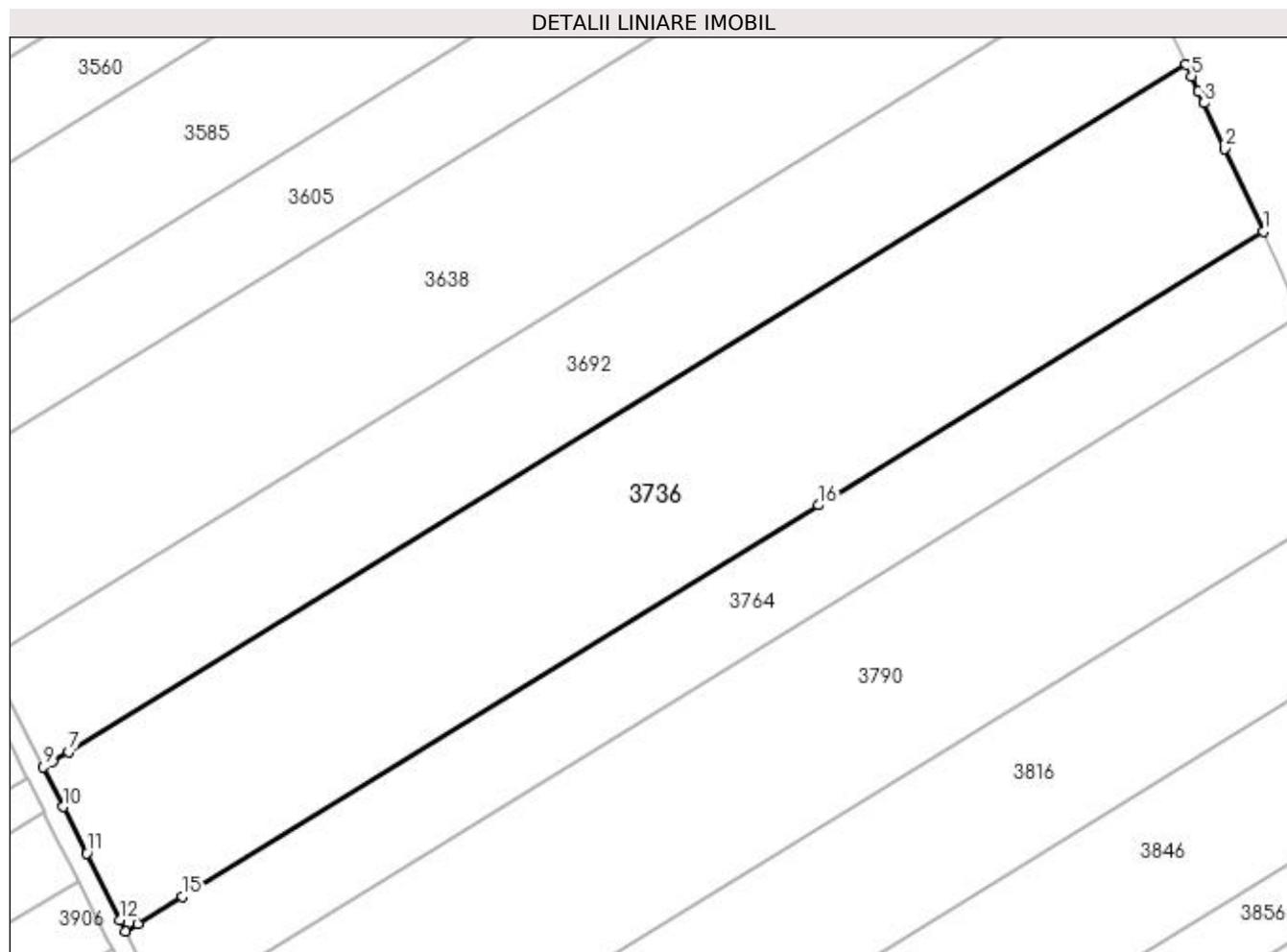
Inscrieri privind dezmembramintele dreptului de proprietate, drepturi reale de garanție și sarcini	Referințe
NU SUNT	

Anexa Nr. 1 La Partea I

Teren

Nr cadastral	Suprafața (mp)*	Observații / Referințe
	9.928	

* Suprafața este determinată în planul de proiecție Stereo 70.



Date referitoare la teren

Crt	Categorie folosință	Intravilan	Suprafața (mp)	Tarla	Parcelă	Nr. topo	Observații / Referințe
1	arabil	NU	9.928	18	11	-	

Lungime Segmente

1) Valorile lungimilor segmentelor sunt obținute din proiecție în plan.

Punct început	X / Y	Punct sfârșit	X / Y	Lungime segment (** (m)
1	400.300,84 326.542,372	2	400.293,172 326.559,134	18.432
2	400.293,172 326.559,134	3	400.288,954 326.568,354	10.138
3	400.288,954 326.568,354	4	400.287,865 326.570,734	2.618
4	400.287,865 326.570,734	5	400.286,467 326.573,789	3.359
5	400.286,467 326.573,789	6	400.285,366 326.576,196	2.647

Punct început	X / Y	Punct sfârșit	X / Y	Lungime segment (** (m)
6	400.285,366 326.576,196	7	400.061,241 326.437,24	263.706
7	400.061,241 326.437,24	8	400.058,131 326.435,312	3.66
8	400.058,131 326.435,312	9	400.056,2 326.434,115	2.272
9	400.056,2 326.434,115	10	400.060,191 326.426,073	8.977
10	400.060,191 326.426,073	11	400.064,851 326.416,684	10.482
11	400.064,851 326.416,684	12	400.071,541 326.403,205	15.048
12	400.071,541 326.403,205	13	400.072,678 326.400,914	2.558
13	400.072,678 326.400,914	14	400.075,085 326.402,406	2.832
14	400.075,085 326.402,406	15	400.084,069 326.407,976	10.57
15	400.084,069 326.407,976	16	400.211,67 326.487,088	150.135
16	400.211,67 326.487,088	1	400.300,84 326.542,372	104.917

** Lungimile segmentelor sunt determinate în planul de proiecție Stereo 70 și sunt rotunjite la 1 milimetru.

*** Distanța dintre puncte este formată din segmente cumulate ce sunt mai mici decât valoarea 1 milimetru.

**DATE DESPRE IMOBILUL NR. 3738**

Oficiul de Cadastru și Publicitate Imobiliară DOLJ
Biroul de Cadastru și Publicitate Imobiliară Craiova

A. Partea I. Descrierea imobilului

TEREN Extravilan

Adresa: Jud. Dolj, T18, P84

Nr. Crt	Nr cadastral Nr. topografic	Suprafața* (mp)	Observații / Referințe
A1		2.491	Sector cadastral:14 Teren neimprejmuit;

B. Partea II. Proprietari și acte

Inscrieri privitoare la dreptul de proprietate și alte drepturi reale	Referințe
/	
Act Administrativ nr. Titlu de proprietate 1465-59556, din 01/02/1999 emis de CJSIPT Dolj;	
B1	A1
Intabulare, drept de PROPRIETATE, dobandit prin Reconstituire, cota actuala 1/1, cota initiala 1/1	
1) URECHE AURELIA DEFUNCT:Da	
2) URECHE GLIGORE DEFUNCT:Da	

C. Partea III. SARCINI .

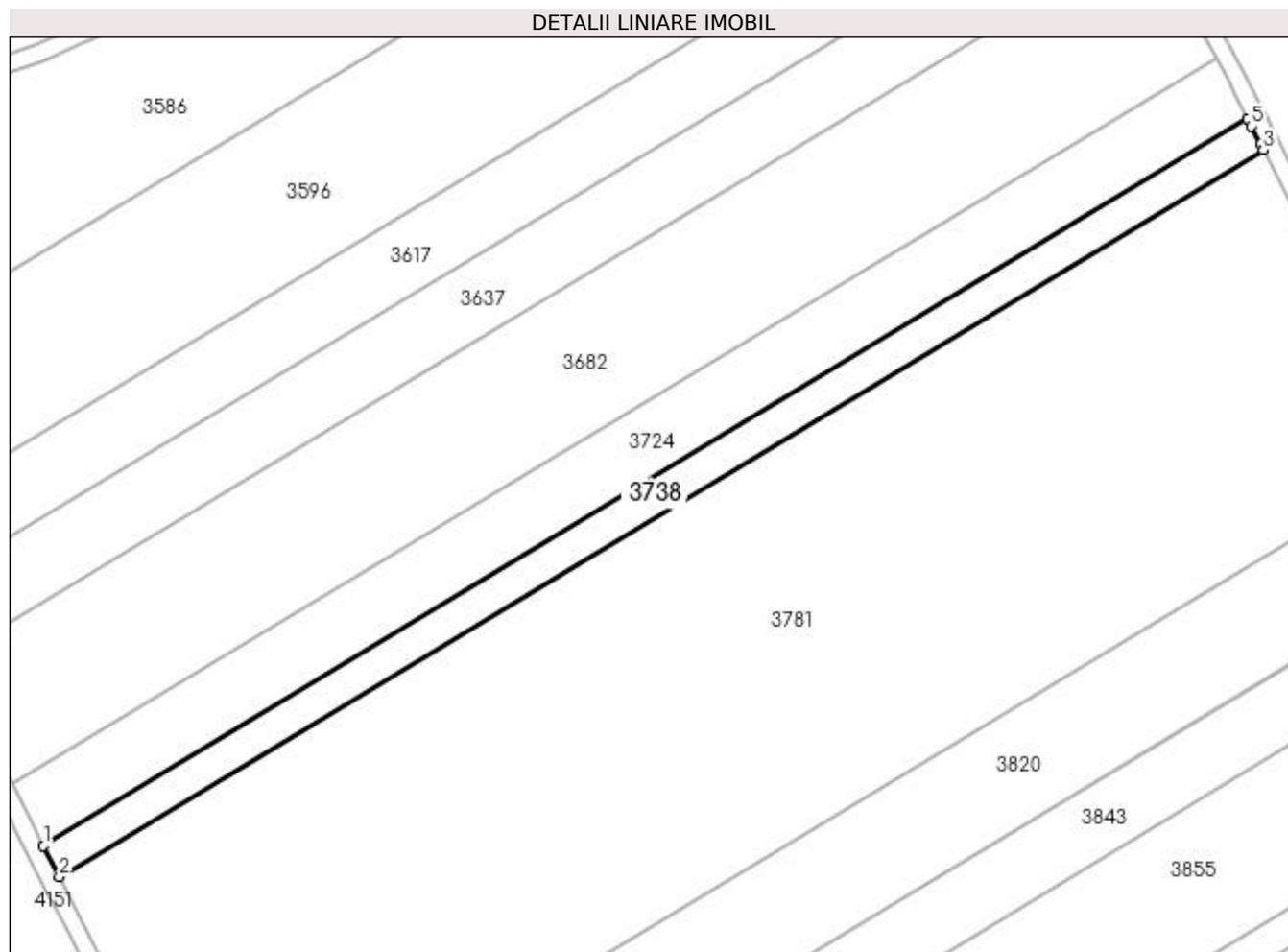
Inscrieri privind dezmembramintele dreptului de proprietate, drepturi reale de garanție și sarcini	Referințe
NU SUNT	

Anexa Nr. 1 La Partea I

Teren

Nr cadastral	Suprafața (mp)*	Observații / Referințe
	2.491	

* Suprafața este determinată în planul de proiecție Stereo 70.



Date referitoare la teren

Crt	Categorie folosință	Intra vilan	Suprafața (mp)	Tarla	Parcelă	Nr. topo	Observații / Referințe
1	arabil	NU	2.491	18	84	-	

Lungime Segmente

1) Valorile lungimilor segmentelor sunt obținute din proiecție în plan.

Punct început	X / Y	Punct sfârșit	X / Y	Lungime segment (** (m)
1	399.710,863 326.408,589	2	399.714,429 326.401,584	7.861
2	399.714,429 326.401,584	3	399.985,894 326.566,772	317.774
3	399.985,894 326.566,772	4	399.985,258 326.568,053	1.43
4	399.985,258 326.568,053	5	399.983,226 326.572,148	4.571
5	399.983,226 326.572,148	6	399.982,397 326.573,819	1.865

Punct început	X / Y	Punct sfârșit	X / Y	Lungime segment (** (m)
6	399.982,397 326.573,819	1	399.710,863 326.408,589	317.854

** Lungimile segmentelor sunt determinate în planul de proiecție Stereo 70 și sunt rotunjite la 1 milimetru.

*** Distanța dintre puncte este formată din segmente cumulate ce sunt mai mici decât valoarea 1 milimetru.

**DATE DESPRE IMOBILUL NR. 3764**

Oficiul de Cadastru și Publicitate Imobiliară DOLJ
Biroul de Cadastru și Publicitate Imobiliară Craiova

A. Partea I. Descrierea imobilului

TEREN Extravilan

Adresa: Jud. Dolj, T18, P12

Nr. Crt	Nr cadastral Nr. topografic	Suprafața* (mp)	Observații / Referințe
A1		4.896	Sector cadastral:14 Teren neimprejmuit;

B. Partea II. Proprietari și acte

Inscrieri privitoare la dreptul de proprietate și alte drepturi reale	Referințe
/	
Act Administrativ nr. Titlu de proprietate 862-2195, din 28/03/1997 emis de CJSIPT Dolj;	
B1	A1
Intabulare, drept de PROPRIETATE, dobândit prin Reconstituire, cota actuala 1/1, cota initiala 1/1	
1) PANĂ ION DEFUNCT:Da	
2) PANA AUREL	

C. Partea III. SARCINI .

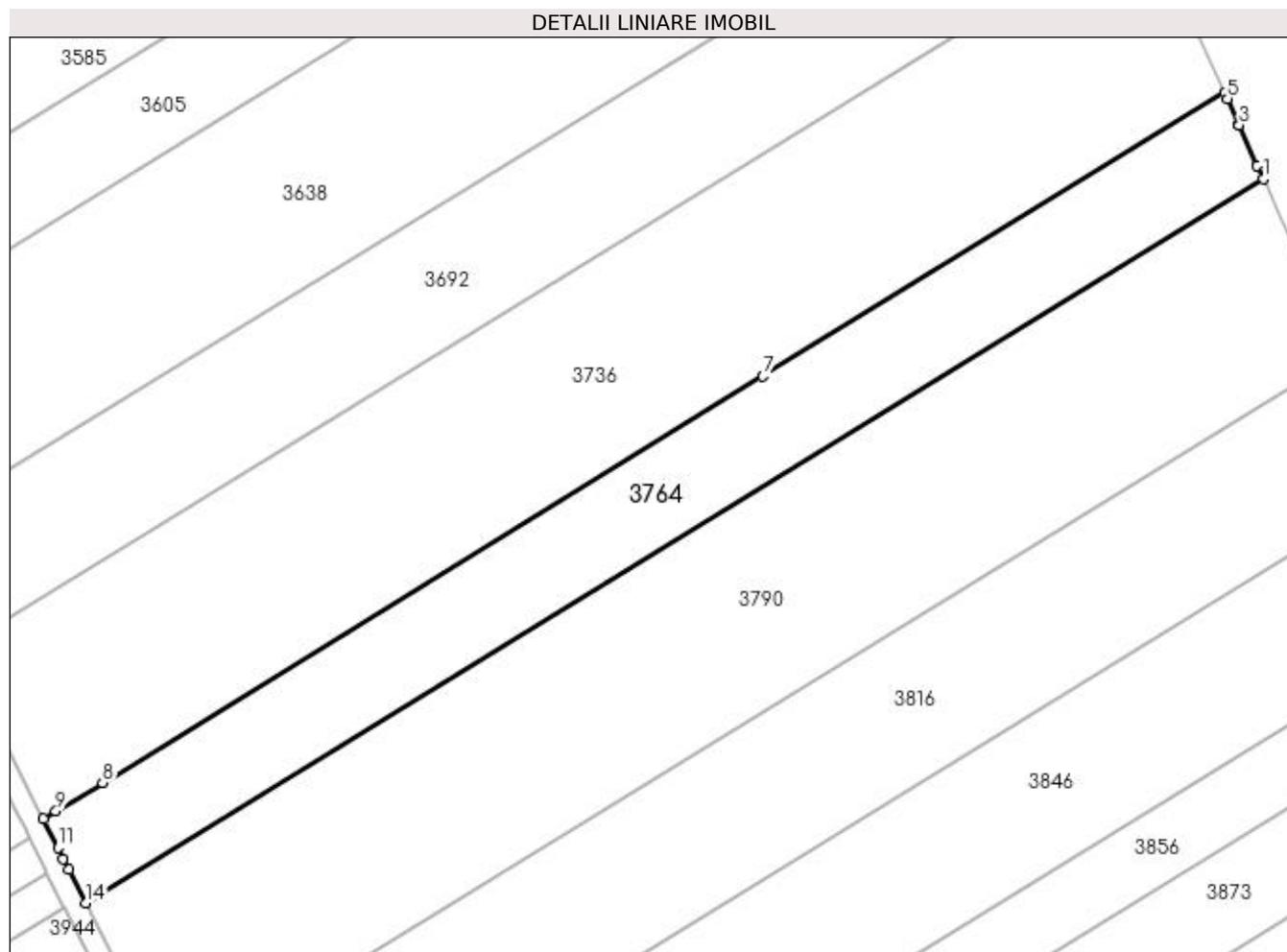
Inscrieri privind dezmembramintele dreptului de proprietate, drepturi reale de garanție și sarcini	Referințe
NU SUNT	

Anexa Nr. 1 La Partea I

Teren

Nr cadastral	Suprafața (mp)*	Observații / Referințe
	4.896	

* Suprafața este determinată în planul de proiecție Stereo 70.



Date referitoare la teren

Crt	Categorie folosință	Intra vilan	Suprafața (mp)	Tarla	Parcelă	Nr. topo	Observații / Referințe
1	arabil	NU	4.896	18	12	-	

Lungime Segmente

1) Valorile lungimilor segmentelor sunt obținute din proiecție în plan.

Punct început	X / Y	Punct sfârșit	X / Y	Lungime segment (** (m)
1	400.308,336 326.525,531	2	400.307,196 326.528,098	2.809
2	400.307,196 326.528,098	3	400.303,69 326.535,992	8.637
3	400.303,69 326.535,992	4	400.303,585 326.536,228	0.259
4	400.303,585 326.536,228	5	400.301,405 326.541,136	5.37
5	400.301,405 326.541,136	6	400.300,84 326.542,372	1.359

Punct început	X / Y	Punct sfârşit	X / Y	Lungime segment (** (m)
6	400.300,84 326.542,372	7	400.211,67 326.487,088	104.917
7	400.211,67 326.487,088	8	400.084,069 326.407,976	150.135
8	400.084,069 326.407,976	9	400.075,085 326.402,406	10.57
9	400.075,085 326.402,406	10	400.072,678 326.400,914	2.832
10	400.072,678 326.400,914	11	400.075,469 326.395,291	6.276
11	400.075,469 326.395,291	12	400.076,551 326.393,111	2.434
12	400.076,551 326.393,111	13	400.077,598 326.391,002	2.355
13	400.077,598 326.391,002	14	400.080,834 326.384,481	7.28
14	400.080,834 326.384,481	15	400.083,49 326.386,127	3.124
15	400.083,49 326.386,127	1	400.308,336 326.525,531	264.555

** Lungimile segmentelor sunt determinate în planul de proiecţie Stereo 70 şi sunt rotunjite la 1 milimetru.

*** Distanţa dintre puncte este formată din segmente cumulate ce sunt mai mici decât valoarea 1 milimetru.

**DATE DESPRE IMOBILUL NR. 3781**

Oficiul de Cadastru și Publicitate Imobiliară DOLJ
Biroul de Cadastru și Publicitate Imobiliară Craiova

A. Partea I. Descrierea imobilului

TEREN Extravilan

Adresa: Jud. Dolj, T18, P83

Nr. Crt	Nr cadastral Nr. topografic	Suprafața* (mp)	Observații / Referințe
A1		25.066	Sector cadastral:14 Teren neimprejmuit;

B. Partea II. Proprietari și acte

Inscrieri privitoare la dreptul de proprietate și alte drepturi reale	Referințe
/	
Act Administrativ nr. Titlu de proprietate 615-48128, din 24/03/1997 emis de CJSIPT Dolj;	
B1	A1
Intabulare, drept de PROPRIETATE, dobandit prin Reconstituire, cota actuala 1/1, cota initiala 1/1 1) HOANCA MARIA	

C. Partea III. SARCINI .

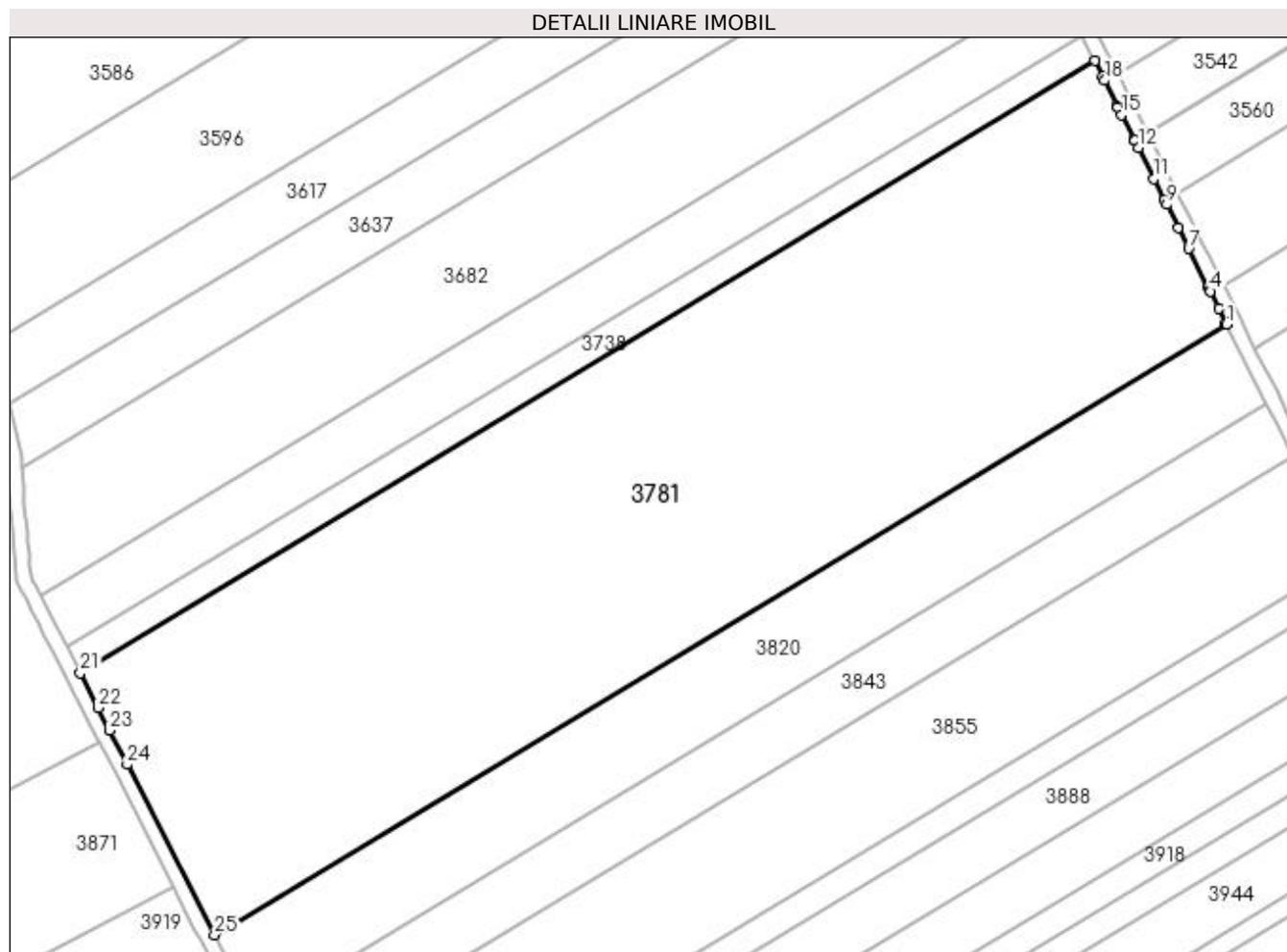
Inscrieri privind dezmembramintele dreptului de proprietate, drepturi reale de garanție și sarcini	Referințe
NU SUNT	

Anexa Nr. 1 La Partea I

Teren

Nr cadastral	Suprafața (mp)*	Observații / Referințe
	25.066	

* Suprafața este determinată în planul de proiecție Stereo 70.



Date referitoare la teren

Crt	Categorie folosință	Intra vilan	Suprafața (mp)	Tarla	Parcelă	Nr. topo	Observații / Referințe
1	arabil	NU	25.066	18	83	-	

Lungime Segmente

1) Valorile lungimilor segmentelor sunt obținute din proiecție în plan.

Punct început	X / Y	Punct sfârșit	X / Y	Lungime segment (** (m)
1	400.021,137 326.495,764	2	400.020,889 326.496,263	0.558
3	400.019,069 326.499,93	4	400.016,775 326.504,552	5.159
5	400.016,541 326.505,024	6	400.016,225 326.505,661	0.711
7	400.011,039 326.516,109	8	400.008,263 326.521,702	6.244
9	400.005,15 326.527,974	10	400.004,524 326.529,236	1.408

Punct început	X / Y	Punct sfârșit	X / Y	Lungime segment (** (m)
2	400.020,889 326.496,263	3	400.019,069 326.499,93	4.094
4	400.016,775 326.504,552	5	400.016,541 326.505,024	0.527
6	400.016,225 326.505,661	7	400.011,039 326.516,109	11.665
8	400.008,263 326.521,702	9	400.005,15 326.527,974	7.002
10	400.004,524 326.529,236	11	400.001,689 326.534,948	6.378

Punct început	X / Y	Punct sfârșit	X / Y	Lungime segment (** (m)
11	400.001,689 326.534,948	12	399.997,515 326.543,358	9.388
13	399.996,527 326.545,349	14	399.996,444 326.545,516	0.186
15	399.993,117 326.552,22	16	399.992,111 326.554,246	2.262
17	399.991,923 326.554,625	18	399.988,54 326.561,442	7.61
19	399.987,999 326.562,531	20	399.985,894 326.566,772	4.734
21	399.714,429 326.401,584	22	399.719,184 326.392,244	10.481
23	399.722,255 326.386,211	24	399.726,952 326.376,984	10.354
25	399.750,362 326.330,996	1	400.021,137 326.495,764	316.966

Punct început	X / Y	Punct sfârșit	X / Y	Lungime segment (** (m)
12	399.997,515 326.543,358	13	399.996,527 326.545,349	2.223
14	399.996,444 326.545,516	15	399.993,117 326.552,22	7.484
16	399.992,111 326.554,246	17	399.991,923 326.554,625	0.423
18	399.988,54 326.561,442	19	399.987,999 326.562,531	1.217
20	399.985,894 326.566,772	21	399.714,429 326.401,584	317.774
22	399.719,184 326.392,244	23	399.722,255 326.386,211	6.77
24	399.726,952 326.376,984	25	399.750,362 326.330,996	51.603

** Lungimile segmentelor sunt determinate în planul de proiecție Stereo 70 și sunt rotunjite la 1 milimetru.

*** Distanța dintre puncte este formată din segmente cumulate ce sunt mai mici decât valoarea 1 milimetru.

**DATE DESPRE IMOBILUL NR. 3790**

Oficiul de Cadastru și Publicitate Imobiliară DOLJ
Biroul de Cadastru și Publicitate Imobiliară Craiova

A. Partea I. Descrierea imobilului

TEREN Extravilan

Adresa: Jud. Dolj, T18, P13

Nr. Crt	Nr cadastral Nr. topografic	Suprafața* (mp)	Observații / Referințe
A1		9.928	Sector cadastral:14 Teren neimprejmuit;

B. Partea II. Proprietari și acte

Inscrieri privitoare la dreptul de proprietate și alte drepturi reale	Referințe
/	
Act Administrativ nr. Titlu de proprietate 859-2195, din 28/03/1997 emis de CJSIPT Dolj;	
B1	A1
Intabulare, drept de PROPRIETATE, dobândit prin Reconstituire, cota actuala 1/1, cota initiala 1/1 1) PREDA MARIN	

C. Partea III. SARCINI .

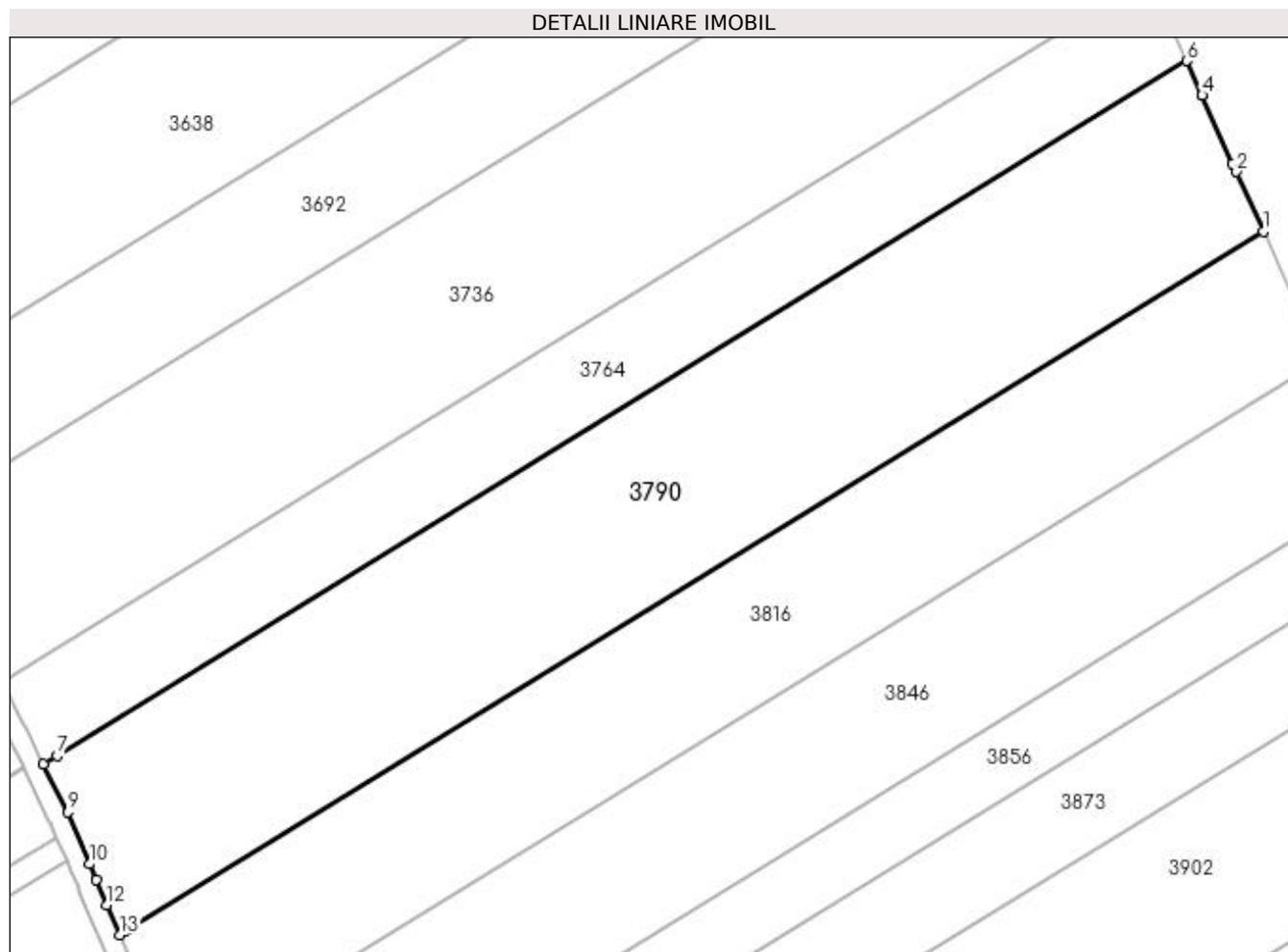
Inscrieri privind dezmembramintele dreptului de proprietate, drepturi reale de garanție și sarcini	Referințe
NU SUNT	

Anexa Nr. 1 La Partea I

Teren

Nr cadastral	Suprafața (mp)*	Observații / Referințe
	9.928	

* Suprafața este determinată în planul de proiecție Stereo 70.



Date referitoare la teren

Crt	Categorie folosință	Intra vilan	Suprafața (mp)	Tarla	Parcelă	Nr. topo	Observații / Referințe
1	arabil	NU	9.928	18	13	-	

Lungime Segmente

1) Valorile lungimilor segmentelor sunt obținute din proiecție în plan.

Punct început	X / Y	Punct sfârșit	X / Y	Lungime segment (** (m)
1	400.323,545 326.491,287	2	400.318,222 326.503,272	13.113
2	400.318,222 326.503,272	3	400.317,478 326.504,946	1.832
3	400.317,478 326.504,946	4	400.311,403 326.518,625	14.967
4	400.311,403 326.518,625	5	400.311,386 326.518,663	0.042
5	400.311,386 326.518,663	6	400.308,336 326.525,531	7.515

Punct început	X / Y	Punct sfârşit	X / Y	Lungime segment (** (m)
6	400.308,336 326.525,531	7	400.083,49 326.386,127	264.555
7	400.083,49 326.386,127	8	400.080,834 326.384,481	3.124
8	400.080,834 326.384,481	9	400.085,61 326.374,858	10.742
9	400.085,61 326.374,858	10	400.090,006 326.364,409	11.337
10	400.090,006 326.364,409	11	400.091,34 326.361,237	3.441
11	400.091,34 326.361,237	12	400.093,459 326.356,2	5.464
12	400.093,459 326.356,2	13	400.095,983 326.350,2	6.509
13	400.095,983 326.350,2	14	400.097,045 326.350,858	1.249
14	400.097,045 326.350,858	15	400.097,916 326.351,399	1.025
15	400.097,916 326.351,399	1	400.323,545 326.491,287	265.475

** Lungimile segmentelor sunt determinate în planul de proiecţie Stereo 70 şi sunt rotunjite la 1 milimetru.

*** Distanţa dintre puncte este formată din segmente cumulate ce sunt mai mici decât valoarea 1 milimetru.

**DATE DESPRE IMOBILUL NR. 3816**

Oficiul de Cadastru și Publicitate Imobiliară DOLJ
Biroul de Cadastru și Publicitate Imobiliară Craiova

A. Partea I. Descrierea imobilului

TEREN Extravilan

Adresa: Jud. Dolj, T18, P14

Nr. Crt	Nr cadastral Nr. topografic	Suprafața* (mp)	Observații / Referințe
A1		7.480	Sector cadastral:14 Teren neimprejmuit;

B. Partea II. Proprietari și acte

Inscrieri privitoare la dreptul de proprietate și alte drepturi reale	Referințe
/	
Act Administrativ nr. Titlu de proprietate 922-45931, din 20/05/1997 emis de CJSIPT Dolj;	
B1	A1
Intabulare, drept de PROPRIETATE, dobândit prin Reconstituire, cota actuala 1/1, cota initiala 1/1	
1) SANDU DUMITRU	
2) SANDU MARIA	

C. Partea III. SARCINI .

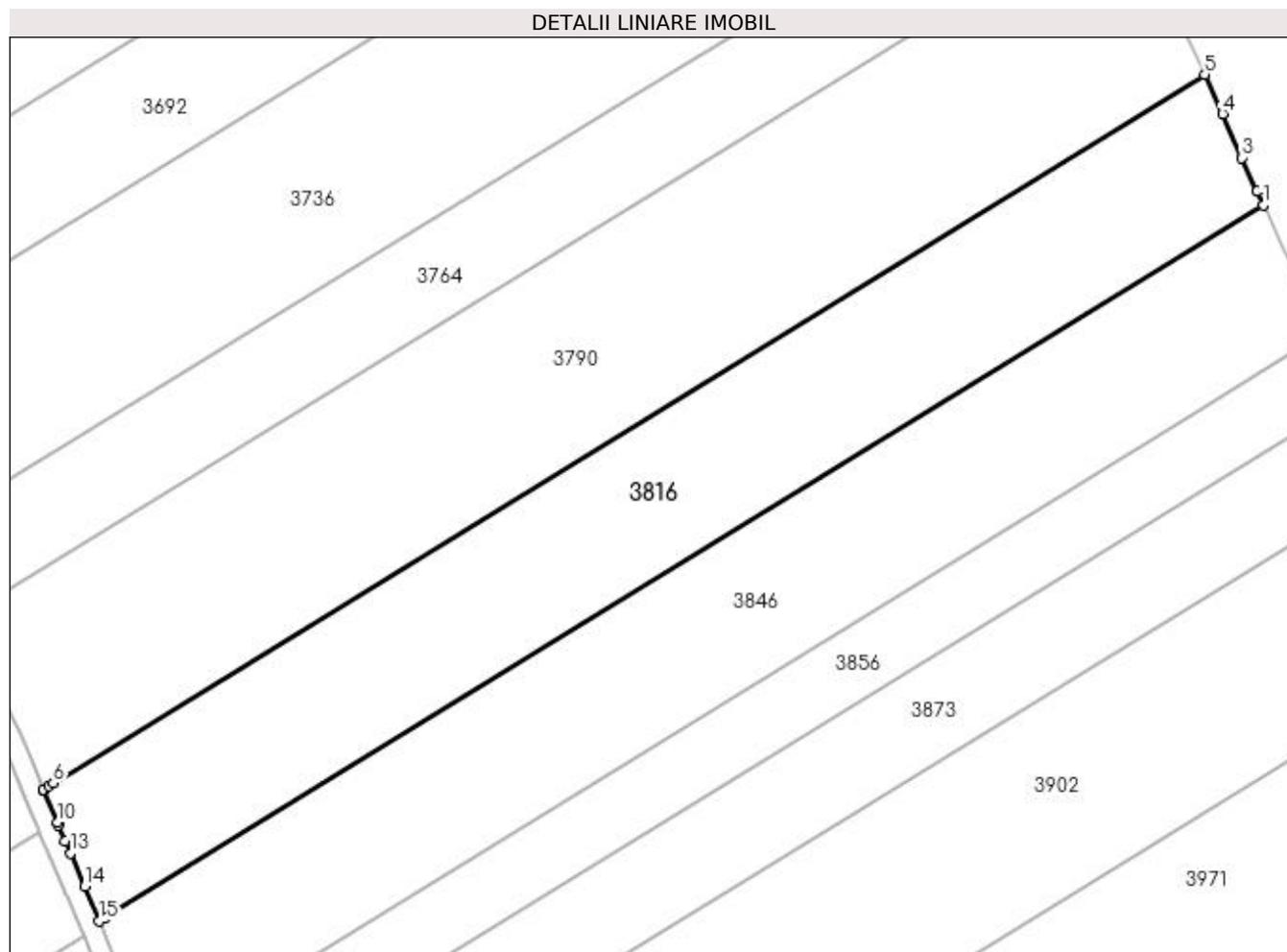
Inscrieri privind dezmembramintele dreptului de proprietate, drepturi reale de garanție și sarcini	Referințe
NU SUNT	

Anexa Nr. 1 La Partea I

Teren

Nr cadastral	Suprafața (mp)*	Observații / Referințe
	7.480	

* Suprafața este determinată în planul de proiecție Stereo 70.



Date referitoare la teren

Crt	Categorie folosință	Intra vilan	Suprafața (mp)	Tarla	Parcelă	Nr. topo	Observații / Referințe
1	arabil	NU	7.480	18	14	-	

Lungime Segmente

1) Valorile lungimilor segmentelor sunt obținute din proiecție în plan.

Punct început	X / Y	Punct sfârșit	X / Y	Lungime segment (** (m)
1	400.334,979 326.465,541	2	400.333,778 326.468,246	2.96
2	400.333,778 326.468,246	3	400.330,832 326.474,879	7.257
3	400.330,832 326.474,879	4	400.326,988 326.483,534	9.47
4	400.326,988 326.483,534	5	400.323,545 326.491,287	8.484
5	400.323,545 326.491,287	6	400.097,916 326.351,399	265.475

Punct început	X / Y	Punct sfârșit	X / Y	Lungime segment (** (m)
6	400.097,916 326.351,399	7	400.097,045 326.350,858	1.025
7	400.097,045 326.350,858	8	400.095,983 326.350,2	1.249
8	400.095,983 326.350,2	9	400.096,06 326.350,017	0.199
9	400.096,06 326.350,017	10	400.098,754 326.343,615	6.946
10	400.098,754 326.343,615	11	400.098,965 326.343,112	0.546
11	400.098,965 326.343,112	12	400.100,28 326.339,988	3.39
12	400.100,28 326.339,988	13	400.101,291 326.337,583	2.608
13	400.101,291 326.337,583	14	400.104,069 326.330,98	7.164
14	400.104,069 326.330,98	15	400.106,939 326.324,157	7.402
15	400.106,939 326.324,157	16	400.107,773 326.324,674	0.981
16	400.107,773 326.324,674	17	400.108,137 326.324,9	0.428
17	400.108,137 326.324,9	1	400.334,979 326.465,541	266.904

** Lungimile segmentelor sunt determinate în planul de proiecție Stereo 70 și sunt rotunjite la 1 milimetru.

*** Distanța dintre puncte este formată din segmente cumulate ce sunt mai mici decât valoarea 1 milimetru.

**DATE DESPRE IMOBILUL NR. 3820**

Oficiul de Cadastru și Publicitate Imobiliară DOLJ
Biroul de Cadastru și Publicitate Imobiliară Craiova

A. Partea I. Descrierea imobilului

TEREN Extravilan

Adresa: Jud. Dolj, T18, P82

Nr. Crt	Nr cadastral Nr. topografic	Suprafața* (mp)	Observații / Referințe
A1		7.550	Sector cadastral:14 Teren neimprejmuit;

B. Partea II. Proprietari și acte

Inscrieri privitoare la dreptul de proprietate și alte drepturi reale	Referințe
/	
Act Administrativ nr. Titlu de proprietate 604-48128, din 24/03/1997 emis de CJSIPT Dolj;	
B1	A1
Intabulare, drept de PROPRIETATE, dobandit prin Reconstituire, cota actuala 1/1, cota initiala 1/1	
1) GRINDEANU CONSTANTIN, Lipsa CNP	

C. Partea III. SARCINI .

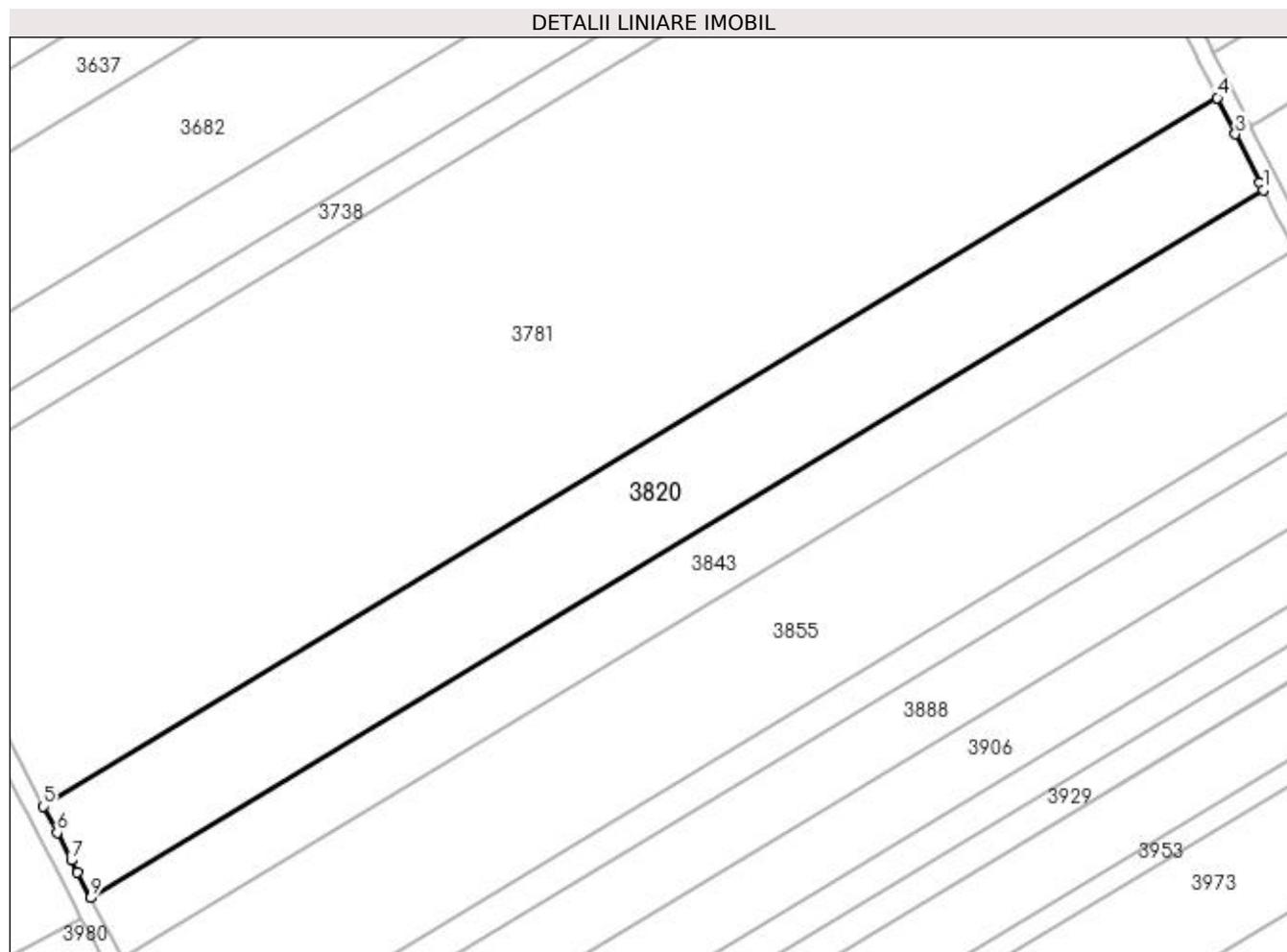
Inscrieri privind dezmembramintele dreptului de proprietate, drepturi reale de garanție și sarcini	Referințe
NU SUNT	

Anexa Nr. 1 La Partea I

Teren

Nr cadastral	Suprafața (mp)*	Observații / Referințe
	7.550	

* Suprafața este determinată în planul de proiecție Stereo 70.



Date referitoare la teren

Crt	Categorie folosință	Intra vilan	Suprafața (mp)	Tarla	Parcelă	Nr. topo	Observații / Referințe
1	arabil	NU	7.550	18	82	-	

Lungime Segmente

1) Valorile lungimilor segmentelor sunt obținute din proiecție în plan.

Punct început	X / Y	Punct sfârșit	X / Y	Lungime segment (** (m)
1	400.031,77 326.474,34	2	400.030,936 326.476,02	1.875
2	400.030,936 326.476,02	3	400.025,343 326.487,288	12.58
3	400.025,343 326.487,288	4	400.021,137 326.495,764	9.462
4	400.021,137 326.495,764	5	399.750,362 326.330,996	316.966
5	399.750,362 326.330,996	6	399.753,499 326.324,834	6.914

Punct început	X / Y	Punct sfârșit	X / Y	Lungime segment (** (m)
6	399.753,499 326.324,834	7	399.756,748 326.318,452	7.162
7	399.756,748 326.318,452	8	399.758,177 326.315,644	3.15
8	399.758,177 326.315,644	9	399.761,203 326.309,699	6.671
9	399.761,203 326.309,699	1	400.031,77 326.474,34	316.722

** Lungimile segmentelor sunt determinate în planul de proiecție Stereo 70 și sunt rotunjite la 1 milimetru.

*** Distanța dintre puncte este formată din segmente cumulate ce sunt mai mici decât valoarea 1 milimetru.

**DATE DESPRE IMOBILUL NR. 3843**

Oficiul de Cadastru și Publicitate Imobiliară DOLJ
Biroul de Cadastru și Publicitate Imobiliară Craiova

A. Partea I. Descrierea imobilului

TEREN Extravilan

Adresa: Jud. Dolj, T18, P81

Nr. Crt	Nr cadastral Nr. topografic	Suprafața* (mp)	Observații / Referințe
A1		4.983	Sector cadastral:14 Teren neimprejmuit;

B. Partea II. Proprietari și acte

Inscrieri privitoare la dreptul de proprietate și alte drepturi reale	Referințe
/	
Act Administrativ nr. Titlu de proprietate 828-2195, din 25/03/1997 emis de CJSIPT Dolj;	
B1	A1
Intabulare, drept de PROPRIETATE, dobândit prin Reconstituire, cota actuala 1/1, cota initiala 1/1	
1) CROITORU ION	
2) CEAUȘESCU VIORICA	

C. Partea III. SARCINI .

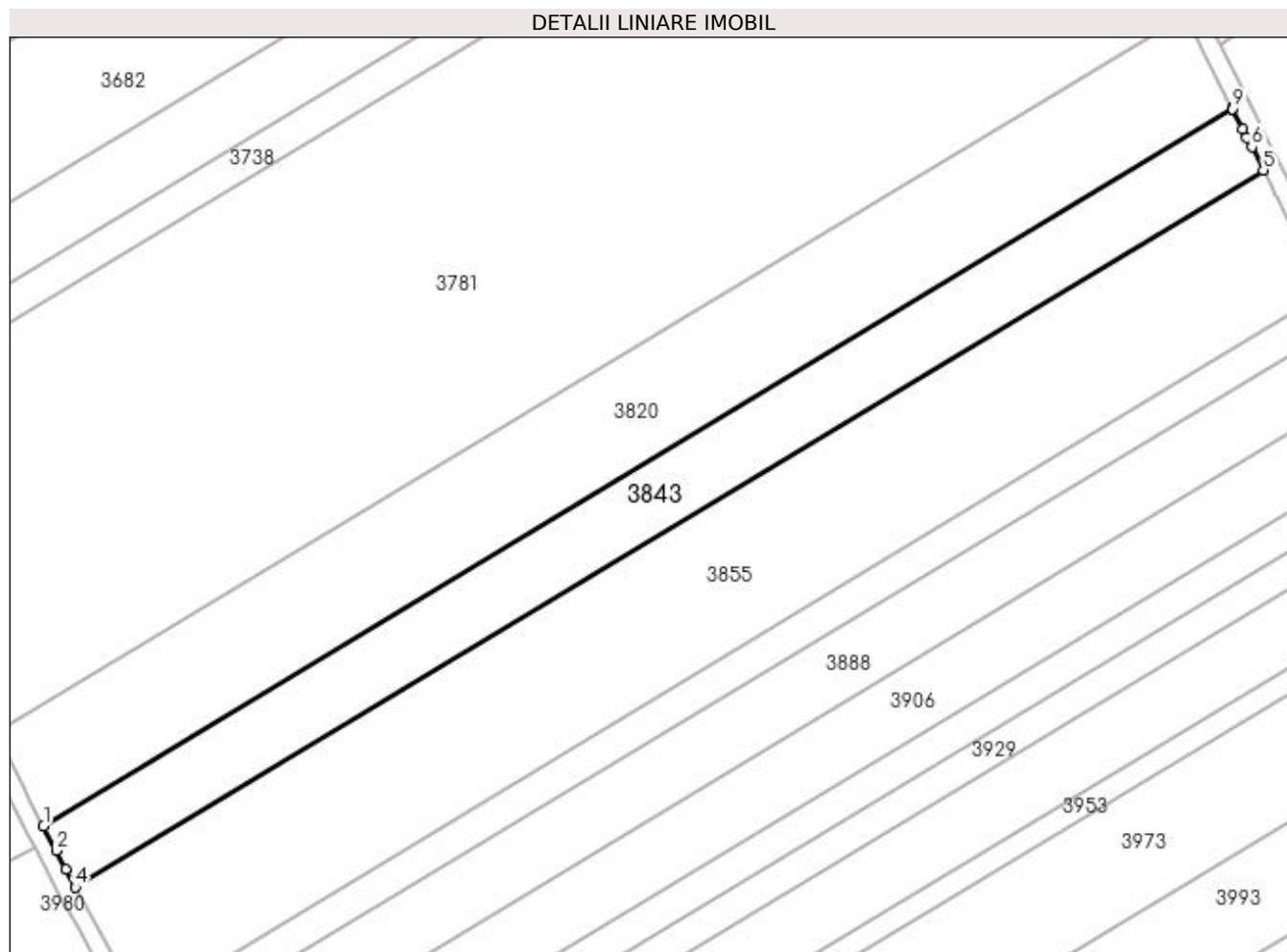
Inscrieri privind dezmembramintele dreptului de proprietate, drepturi reale de garanție și sarcini	Referințe
NU SUNT	

Anexa Nr. 1 La Partea I

Teren

Nr cadastral	Suprafața (mp)*	Observații / Referințe
	4.983	

* Suprafața este determinată în planul de proiecție Stereo 70.



Date referitoare la teren

Crt	Categorie folosință	Intravilan	Suprafața (mp)	Tarla	Parcelă	Nr. topo	Observații / Referințe
1	arabil	NU	4.983	18	81	-	

Lungime Segmente

1) Valorile lungimilor segmentelor sunt obținute din proiecție în plan.

Punct început	X / Y	Punct sfârșit	X / Y	Lungime segment (** (m)
1	399.761,203 326.309,699	2	399.764,069 326.304,07	6.317
2	399.764,069 326.304,07	3	399.766,216 326.299,853	4.731
3	399.766,216 326.299,853	4	399.768,466 326.295,696	4.727
4	399.768,466 326.295,696	5	400.038,792 326.460,191	316.441
5	400.038,792 326.460,191	6	400.036,168 326.465,477	5.902

Punct început	X / Y	Punct sfârșit	X / Y	Lungime segment (** (m)
6	400.036,168 326.465,477	7	400.035,07 326.467,69	2.471
7	400.035,07 326.467,69	8	400.034,118 326.469,61	2.143
8	400.034,118 326.469,61	9	400.031,826 326.474,226	5.154
9	400.031,826 326.474,226	10	400.031,77 326.474,34	0.127
10	400.031,77 326.474,34	1	399.761,203 326.309,699	316.722

** Lungimile segmentelor sunt determinate în planul de proiecție Stereo 70 și sunt rotunjite la 1 milimetru.

*** Distanța dintre puncte este formată din segmente cumulate ce sunt mai mici decât valoarea 1 milimetru.

**DATE DESPRE IMOBILUL NR. 3846**

Oficiul de Cadastru și Publicitate Imobiliară DOLJ
 Biroul de Cadastru și Publicitate Imobiliară Craiova

A. Partea I. Descrierea imobilului

TEREN Extravilan

Adresa: Jud. Dolj, T18, P15

Nr. Crt	Nr cadastral Nr. topografic	Suprafața* (mp)	Observații / Referințe
A1		7.480	Sector cadastral:14 Teren neimprejmuit;

B. Partea II. Proprietari și acte

Inscrieri privitoare la dreptul de proprietate și alte drepturi reale	Referințe
/	
Act Notarial nr. Act de partaj succesoral 5497, din 15/09/2016 emis de NP DIACONU CRISTIAN;	
B1	A1
Intabulare, drept de PROPRIETATE, dobandit prin Iesire Din Indiviziune, cota actuala 1/1, cota initiala 1/1 1) CIUCA CONSTANTIN	

C. Partea III. SARCINI .

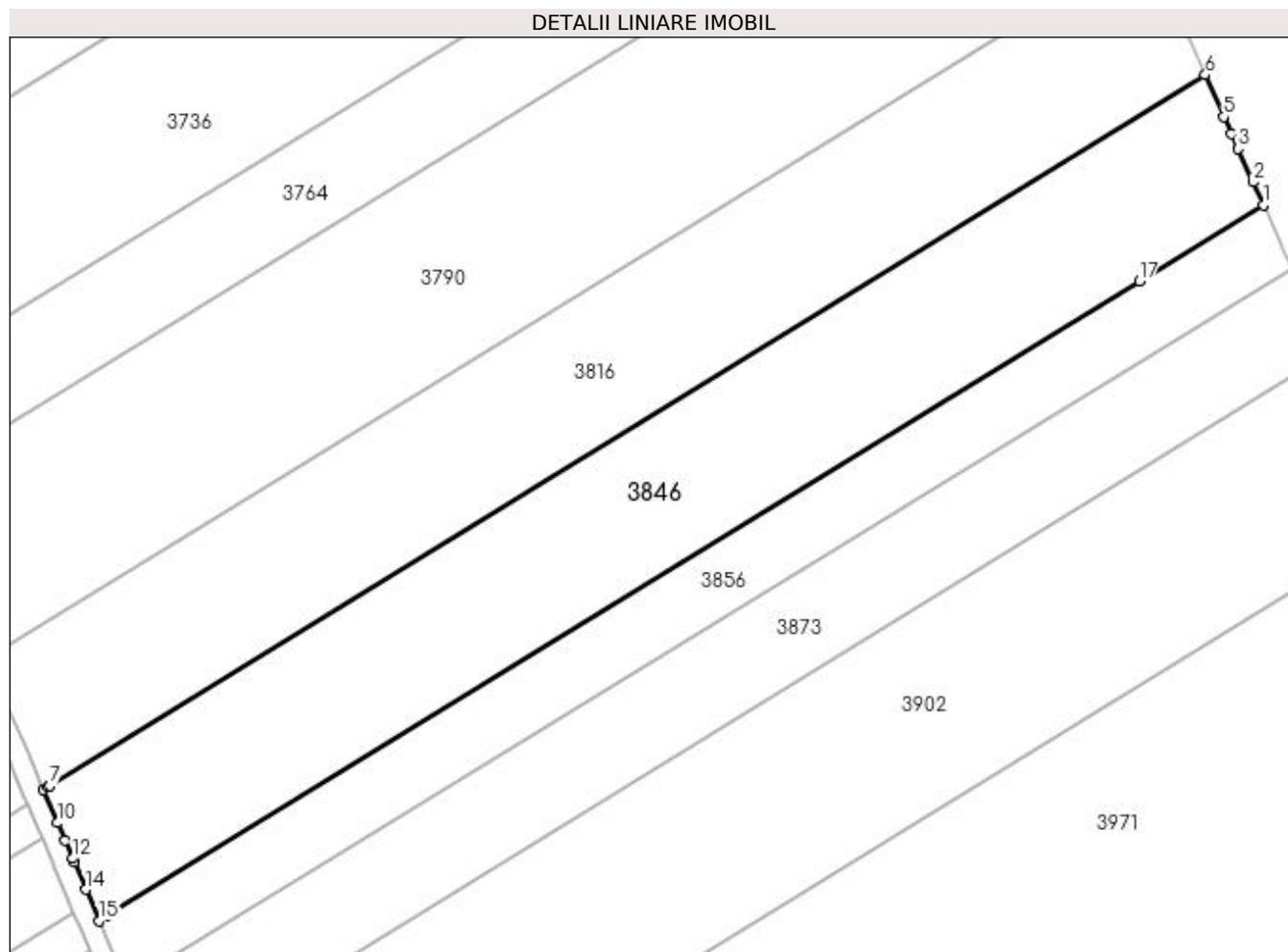
Inscrieri privind dezmembramintele dreptului de proprietate, drepturi reale de garanție și sarcini	Referințe
NU SUNT	

Anexa Nr. 1 La Partea I

Teren

Nr cadastral	Suprafața (mp)*	Observații / Referințe
	7.480	

* Suprafața este determinată în planul de proiecție Stereo 70.



Date referitoare la teren

Crt	Categorie folosință	Intra vilan	Suprafața (mp)	Tarla	Parcelă	Nr. topo	Observații / Referințe
1	arabil	NU	7.480	18	15	-	

Lungime Segmente

1) Valorile lungimilor segmentelor sunt obținute din proiecție în plan.

Punct început	X / Y	Punct sfârșit	X / Y	Lungime segment (** (m)
1	400.346,39 326.439,849	2	400.344,385 326.444,362	4.938
2	400.344,385 326.444,362	3	400.341,453 326.450,964	7.224
3	400.341,453 326.450,964	4	400.340,135 326.453,932	3.247
4	400.340,135 326.453,932	5	400.338,657 326.457,26	3.642
5	400.338,657 326.457,26	6	400.334,979 326.465,541	9.061

Punct început	X / Y	Punct sfârșit	X / Y	Lungime segment (** (m)
6	400.334,979 326.465,541	7	400.108,137 326.324,9	266.904
7	400.108,137 326.324,9	8	400.107,773 326.324,674	0.428
8	400.107,773 326.324,674	9	400.106,939 326.324,157	0.981
9	400.106,939 326.324,157	10	400.109,722 326.317,541	7.178
10	400.109,722 326.317,541	11	400.111,17 326.314,102	3.732
11	400.111,17 326.314,102	12	400.112,686 326.310,497	3.911
12	400.112,686 326.310,497	13	400.112,994 326.309,766	0.793
13	400.112,994 326.309,766	14	400.115,272 326.304,35	5.875
14	400.115,272 326.304,35	15	400.117,872 326.298,169	6.706
15	400.117,872 326.298,169	16	400.119,501 326.299,178	1.916
16	400.119,501 326.299,178	17	400.322,011 326.424,734	238.274
17	400.322,011 326.424,734	1	400.346,39 326.439,849	28.685

** Lungimile segmentelor sunt determinate în planul de proiecție Stereo 70 și sunt rotunjite la 1 milimetru.

*** Distanța dintre puncte este formată din segmente cumulate ce sunt mai mici decât valoarea 1 milimetru.

**DATE DESPRE IMOBILUL NR. 3855**

Oficiul de Cadastru și Publicitate Imobiliară DOLJ
Biroul de Cadastru și Publicitate Imobiliară Craiova

A. Partea I. Descrierea imobilului

TEREN Extravilan

Adresa: Jud. Dolj, T18, P80

Nr. Crt	Nr cadastral Nr. topografic	Suprafața* (mp)	Observații / Referințe
A1		9.966	Sector cadastral:14 Teren neimprejmuit;

B. Partea II. Proprietari și acte

Inscrieri privitoare la dreptul de proprietate și alte drepturi reale	Referințe
/	
Act Administrativ nr. Titlu de proprietate 2692, din 30/11/2003 emis de CJSIPT Dolj;	
B1	A1
Intabulare, drept de PROPRIETATE, dobandit prin Reconstituire, cota actuala 1/1, cota initiala 1/1 1) HOANCA M. VASILE	

C. Partea III. SARCINI .

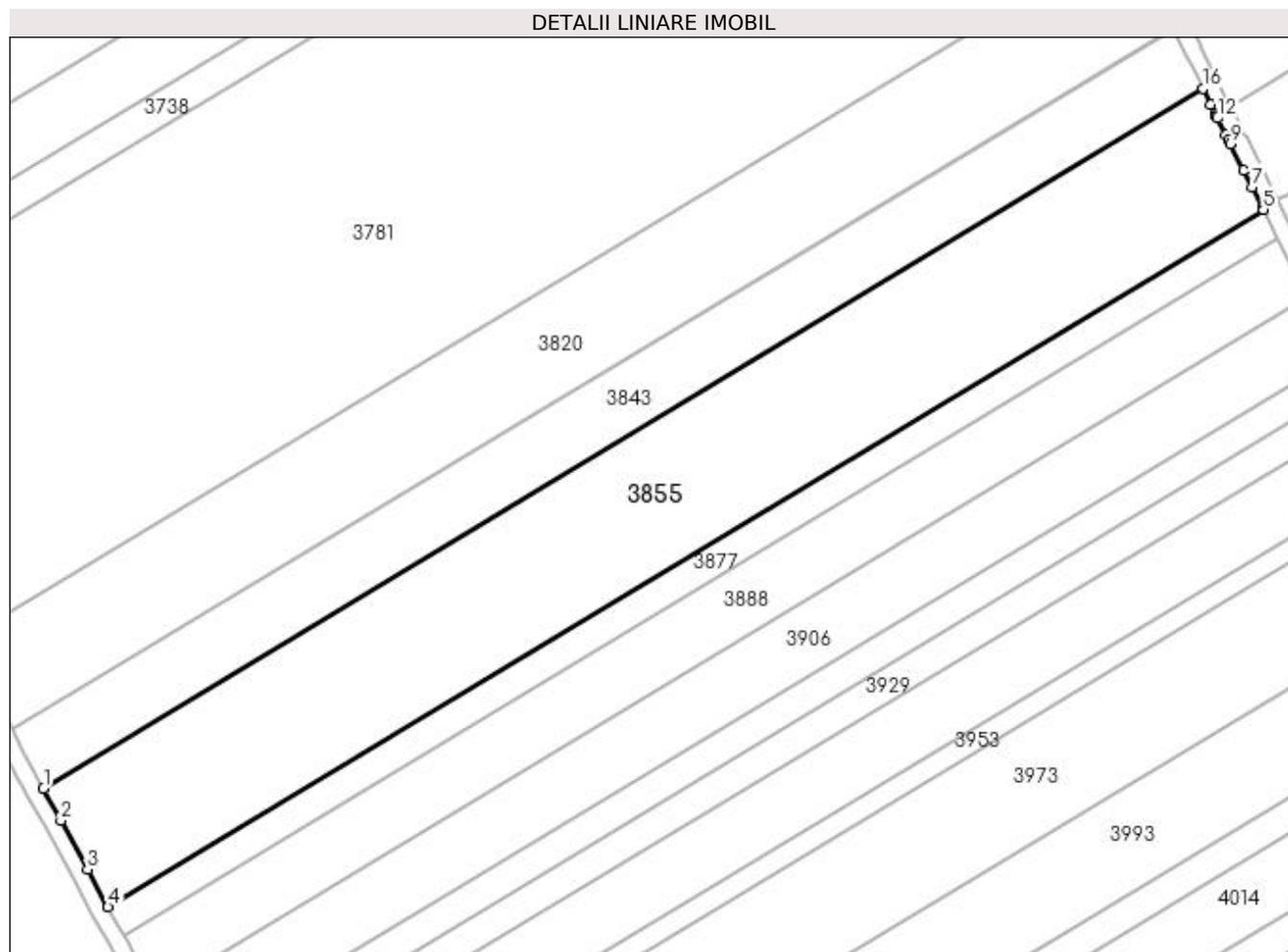
Inscrieri privind dezmembramintele dreptului de proprietate, drepturi reale de garanție și sarcini	Referințe
NU SUNT	

Anexa Nr. 1 La Partea I

Teren

Nr cadastral	Suprafața (mp)*	Observații / Referințe
	9.966	

* Suprafața este determinată în planul de proiecție Stereo 70.



Date referitoare la teren

Crt	Categorie folosință	Intra vilan	Suprafața (mp)	Tarla	Parcelă	Nr. topo	Observații / Referințe
1	arabil	NU	9.966	18	80	-	

Lungime Segmente

1) Valorile lungimilor segmentelor sunt obținute din proiecție în plan.

Punct început	X / Y	Punct sfârșit	X / Y	Lungime segment (** (m)
1	399.768,466 326.295,696	2	399.772,534 326.288,182	8.545
2	399.772,534 326.288,182	3	399.778,727 326.276,742	13.009
3	399.778,727 326.276,742	4	399.783,506 326.267,916	10.037
4	399.783,506 326.267,916	5	400.052,87 326.431,825	315.315
5	400.052,87 326.431,825	6	400.052,617 326.432,336	0.57

Punct început	X / Y	Punct sfârșit	X / Y	Lungime segment (** (m)
6	400.052,617 326.432,336	7	400.050,253 326.437,1	5.318
7	400.050,253 326.437,1	8	400.048,266 326.441,104	4.47
8	400.048,266 326.441,104	9	400.045,201 326.447,278	6.894
9	400.045,201 326.447,278	10	400.044,825 326.448,035	0.845
10	400.044,825 326.448,035	11	400.044,189 326.449,317	1.43
11	400.044,189 326.449,317	12	400.042,204 326.453,317	4.466
12	400.042,204 326.453,317	13	400.041,909 326.453,912	0.664
13	400.041,909 326.453,912	14	400.041,702 326.454,328	0.464
14	400.041,702 326.454,328	15	400.040,627 326.456,494	2.419
15	400.040,627 326.456,494	16	400.038,792 326.460,191	4.127
16	400.038,792 326.460,191	1	399.768,466 326.295,696	316.441

** Lungimile segmentelor sunt determinate în planul de proiecție Stereo 70 și sunt rotunjite la 1 milimetru.

*** Distanța dintre puncte este formată din segmente cumulate ce sunt mai mici decât valoarea 1 milimetru.

**DATE DESPRE IMOBILUL NR. 3856**

Oficiul de Cadastru și Publicitate Imobiliară DOLJ
Biroul de Cadastru și Publicitate Imobiliară Craiova

A. Partea I. Descrierea imobilului

TEREN Extravilan

Adresa: Jud. Dolj, T18, P16

Nr. Crt	Nr cadastral Nr. topografic	Suprafața* (mp)	Observații / Referințe
A1		3.674	Sector cadastral:14 Teren neimprejmuit;

B. Partea II. Proprietari și acte

Inscrieri privitoare la dreptul de proprietate și alte drepturi reale		Referințe
/		
Act Administrativ nr. Titlu de proprietate 1225-44903, din 11/03/1998 emis de CJSIPT Dolj;		
B1	Inscrierea provizorie, drept de PROPRIETATE, dobandit prin Reconstituire, cota actuala 1/1, cota initiala 1/1 1) MILCU CONSTANTIN	A1
Act Administrativ nr. Titlu de proprietate 1308-59364, din 16/10/1998 emis de CJSIPT Dolj;		
B2	Inscrierea provizorie, drept de PROPRIETATE, dobandit prin Reconstituire, cota actuala 1/1, cota initiala 1/1 1) MILCU CONSTANTIN	A1
Act Normativ nr. Legea 7, din 13/03/1996 emis de Parlamentul Romaniei;		
B3	Se noteaza suprapunerea reala a doua acte de proprietate asupra imobilului A1: Titlul de proprietate 1225-44903/11.03.1998 prin care s-a intabulat dreptul de proprietate in favoarea numitului MILCU C CONSTANTIN si Titlul de proprietate 1308-59364/16.10.1998 prin care s-a intabulat dreptul de proprietate in favoarea numitului MILCU C CONSTANTIN	A1

C. Partea III. SARCINI .

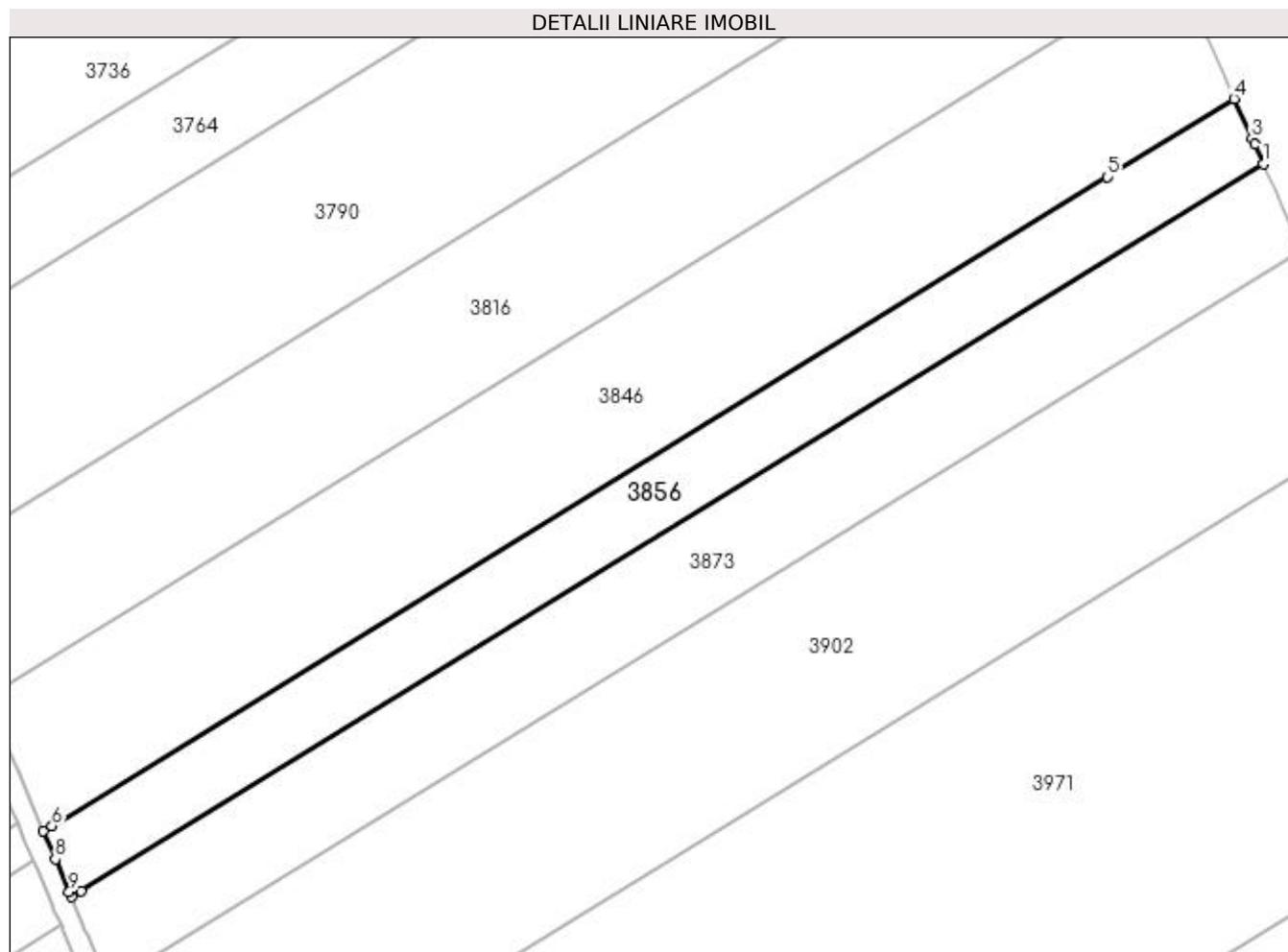
Inscrieri privind dezmembramintele dreptului de proprietate, drepturi reale de garanție și sarcini	Referințe
NU SUNT	

Anexa Nr. 1 La Partea I

Teren

Nr cadastral	Suprafața (mp)*	Observații / Referințe
	3.674	

* Suprafața este determinată în planul de proiecție Stereo 70.



Date referitoare la teren

Crt	Categorie folosință	Intra vilan	Suprafața (mp)	Tarla	Parcelă	Nr. topo	Observații / Referințe
1	arabil	NU	3.674	18	16	-	

Lungime Segmente

1) Valorile lungimilor segmentelor sunt obținute din proiecție în plan.

Punct început	X / Y	Punct sfârșit	X / Y	Lungime segment (** (m)
1	400.351,986 326.427,249	2	400.350,314 326.431,012	4.118
2	400.350,314 326.431,012	3	400.349,773 326.432,231	1.333
3	400.349,773 326.432,231	4	400.346,39 326.439,849	8.336
4	400.346,39 326.439,849	5	400.322,011 326.424,734	28.685
5	400.322,011 326.424,734	6	400.119,501 326.299,178	238.274

Punct început	X / Y	Punct sfârșit	X / Y	Lungime segment (** (m)
6	400.119,501 326.299,178	7	400.117,872 326.298,169	1.916
7	400.117,872 326.298,169	8	400.120,149 326.292,758	5.87
8	400.120,149 326.292,758	9	400.122,808 326.286,437	6.858
9	400.122,808 326.286,437	10	400.123,234 326.285,424	1.099
10	400.123,234 326.285,424	11	400.125,074 326.286,564	2.165
11	400.125,074 326.286,564	1	400.351,986 326.427,249	266.986

** Lungimile segmentelor sunt determinate în planul de proiecție Stereo 70 și sunt rotunjite la 1 milimetru.

*** Distanța dintre puncte este formată din segmente cumulate ce sunt mai mici decât valoarea 1 milimetru.

**DATE DESPRE IMOBILUL NR. 3871**

Oficiul de Cadastru și Publicitate Imobiliară DOLJ
Biroul de Cadastru și Publicitate Imobiliară Craiova

A. Partea I. Descrierea imobilului

TEREN Extravilan

Adresa: Jud. Dolj, T18, P185/1

Nr. Crt	Nr cadastral Nr. topografic	Suprafața* (mp)	Observații / Referințe
A1		2.496	Sector cadastral:14 Teren neimprejmuit;

B. Partea II. Proprietari și acte

Inscrieri privitoare la dreptul de proprietate și alte drepturi reale	Referințe
/	
Act Administrativ nr. Titlu de proprietate 14542, din 12/02/2010 emis de CJSIPT Dolj;	
B1	A1
Intabulare, drept de PROPRIETATE, dobandit prin Reconstituire, cota actuala 1/1, cota initiala 1/1 1) TALABAN GHEORGHE	

C. Partea III. SARCINI .

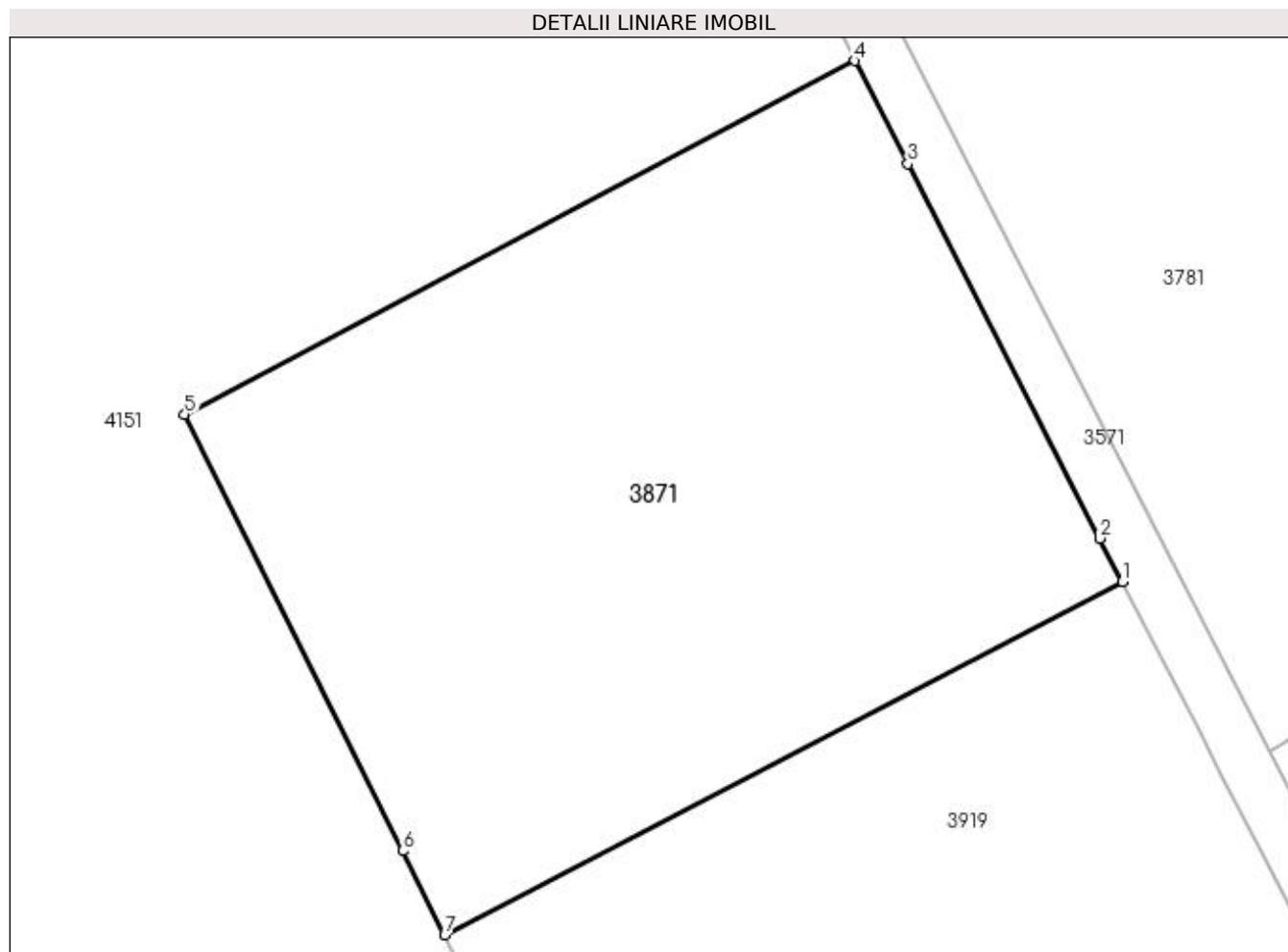
Inscrieri privind dezmembramintele dreptului de proprietate, drepturi reale de garanție și sarcini	Referințe
NU SUNT	

Anexa Nr. 1 La Partea I

Teren

Nr cadastral	Suprafața (mp)*	Observații / Referințe
	2.496	

* Suprafața este determinată în planul de proiecție Stereo 70.



Date referitoare la teren

Crt	Categorie folosință	Intra vilan	Suprafața (mp)	Tarla	Parcelă	Nr. topo	Observații / Referințe
1	arabil	NU	2.496	18	185/1	-	

Lungime Segmente

1) Valorile lungimilor segmentelor sunt obținute din proiecție în plan.

Punct început	X / Y	Punct sfârșit	X / Y	Lungime segment (** (m)
1	399.739,397 326.343,72	2	399.737,745 326.346,965	3.642
2	399.737,745 326.346,965	3	399.723,388 326.375,169	31.648
3	399.723,388 326.375,169	4	399.719,445 326.382,914	8.691
4	399.719,445 326.382,914	5	399.669,387 326.356,311	56.688
5	399.669,387 326.356,311	6	399.685,667 326.323,449	36.674

Punct început	X / Y	Punct sfârșit	X / Y	Lungime segment (** (m)
6	399.685,667 326.323,449	7	399.688,798 326.317,13	7.052
7	399.688,798 326.317,13	1	399.739,397 326.343,72	57.16

** Lungimile segmentelor sunt determinate în planul de proiecție Stereo 70 și sunt rotunjite la 1 milimetru.

*** Distanța dintre puncte este formată din segmente cumulate ce sunt mai mici decât valoarea 1 milimetru.

**DATE DESPRE IMOBILUL NR. 3873**

Oficiul de Cadastru și Publicitate Imobiliară DOLJ
Biroul de Cadastru și Publicitate Imobiliară Craiova

A. Partea I. Descrierea imobilului

TEREN Extravilan

Nr. CF vechi:453

Nr. cadastral vechi:722

Adresa: Jud. Dolj, t 18 p 17

Nr. Crt	Nr cadastral Nr. topografic	Suprafața* (mp)	Observații / Referințe
A1	31184	4.896	Sector cadastral:14 Teren neimprejmuit;

B. Partea II. Proprietari și acte

Inscrieri privitoare la dreptul de proprietate și alte drepturi reale		Referințe
185449 / 18/09/2020		
Act Notarial nr. INCHEIERE RECTIFICARE NR. 120, din 01/10/2020 emis de NP GASPAR MONICA ORTANSA (act notarial nr CONTRACT VANZARE AUT NR 2559 din 17.09.2020, emis de NP GASPAR MONICA ORTANSA);		
B1	Intabulare, drept de PROPRIETATE, dobandit prin Conventie, cota actuala 1/1, cota initiala 1/1	A1
1) MARINESCU LORENA DORINA		

C. Partea III. SARCINI .

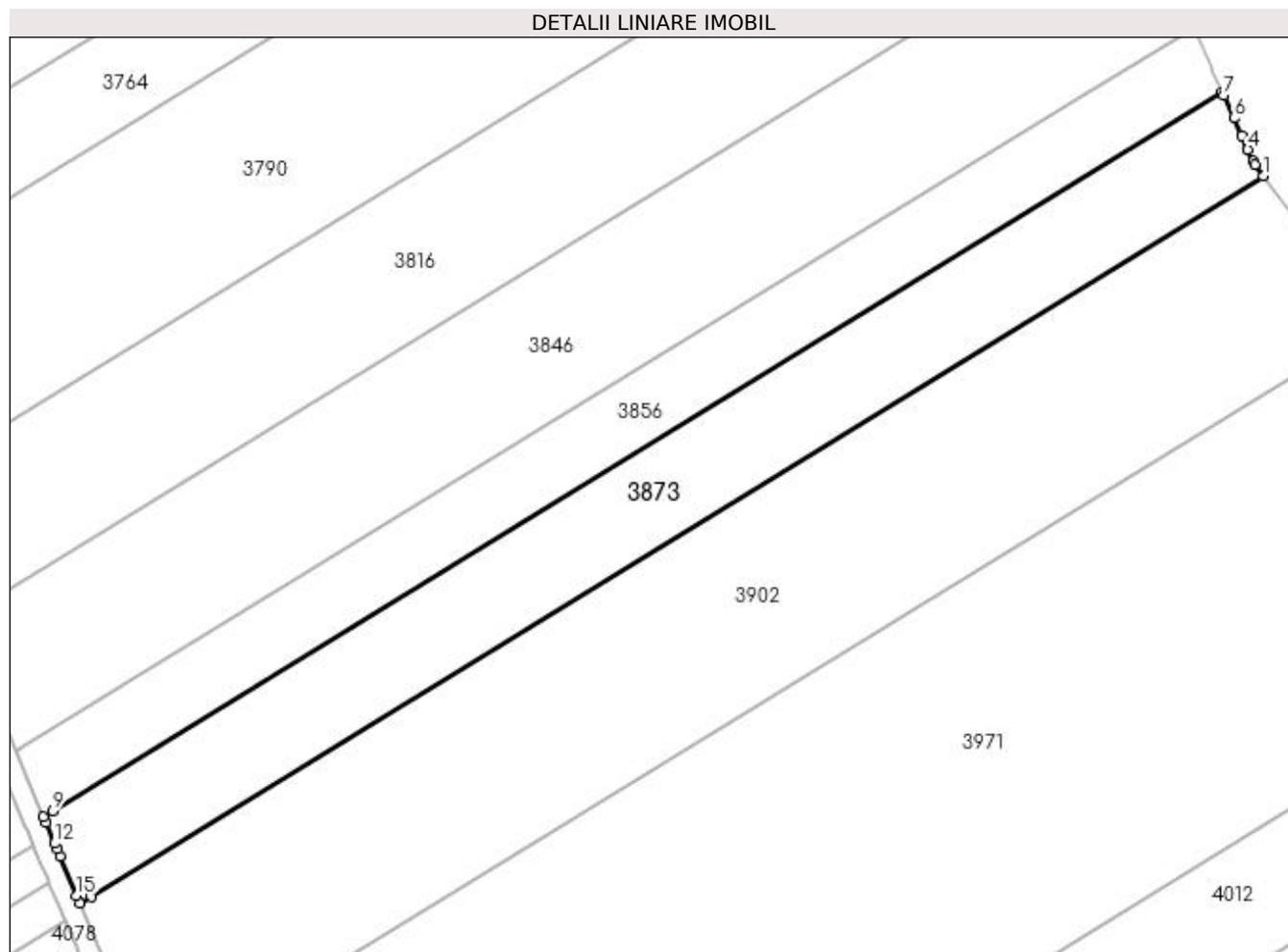
Inscrieri privind dezmembramintele dreptului de proprietate, drepturi reale de garanție și sarcini	Referințe
NU SUNT	

Anexa Nr. 1 La Partea I

Teren

Nr cadastral	Suprafața (mp)*	Observații / Referințe
31184	4.896	

* Suprafața este determinată în planul de proiecție Stereo 70.



Date referitoare la teren

Crt	Categorie folosință	Intravilan	Suprafața (mp)	Tarla	Parcelă	Nr. topo	Observații / Referințe
1	arabil	NU	4.896	18	17	-	

Lungime Segmente

1) Valorile lungimilor segmentelor sunt obținute din proiecție în plan.

Punct început	X / Y	Punct sfârșit	X / Y	Lungime segment (** (m)
1	400.359,968 326.410,813	2	400.358,32 326.412,987	2.728
2	400.358,32 326.412,987	3	400.357,996 326.413,716	0.797
3	400.357,996 326.413,716	4	400.356,967 326.416,033	2.536
4	400.356,967 326.416,033	5	400.355,795 326.418,671	2.886
5	400.355,795 326.418,671	6	400.354,245 326.422,162	3.819

Punct început	X / Y	Punct sfârșit	X / Y	Lungime segment (** (m)
6	400.354,245 326.422,162	7	400.352,272 326.426,605	4.862
7	400.352,272 326.426,605	8	400.351,986 326.427,249	0.704
8	400.351,986 326.427,249	9	400.125,074 326.286,564	266.986
9	400.125,074 326.286,564	10	400.123,234 326.285,424	2.165
10	400.123,234 326.285,424	11	400.123,678 326.284,368	1.145
11	400.123,678 326.284,368	12	400.125,402 326.280,271	4.445
12	400.125,402 326.280,271	13	400.125,86 326.279,183	1.181
13	400.125,86 326.279,183	14	400.126,444 326.277,792	1.508
14	400.126,444 326.277,792	15	400.129,703 326.270,047	8.402
15	400.129,703 326.270,047	16	400.130,369 326.268,463	1.719
16	400.130,369 326.268,463	17	400.132,49 326.269,778	2.496
17	400.132,49 326.269,778	1	400.359,968 326.410,813	267.651

** Lungimile segmentelor sunt determinate în planul de proiecție Stereo 70 și sunt rotunjite la 1 milimetru.

*** Distanța dintre puncte este formată din segmente cumulate ce sunt mai mici decât valoarea 1 milimetru.

**DATE DESPRE IMOBILUL NR. 3877**

Oficiul de Cadastru și Publicitate Imobiliară DOLJ
Biroul de Cadastru și Publicitate Imobiliară Craiova

A. Partea I. Descrierea imobilului

TEREN Extravilan

Adresa: Jud. Dolj, T18, P79

Nr. Crt	Nr cadastral Nr. topografic	Suprafața* (mp)	Observații / Referințe
A1		2.416	Sector cadastral:14 Teren neimprejmuit;

B. Partea II. Proprietari și acte

Inscrieri privitoare la dreptul de proprietate și alte drepturi reale		Referințe
/		
Act Notarial nr. Certificat de mostenitor suplimentar 311, din 01/11/2021 emis de NP JIANU GEORGETA CRISTINA;		
B1	Intabulare, drept de PROPRIETATE, dobandit prin Succesiune, cota actuala 1/1, cota initiala 1/1 1) DINCA NICOLAE	A1

C. Partea III. SARCINI .

Inscrieri privind dezmembramintele dreptului de proprietate, drepturi reale de garanție și sarcini	Referințe
NU SUNT	

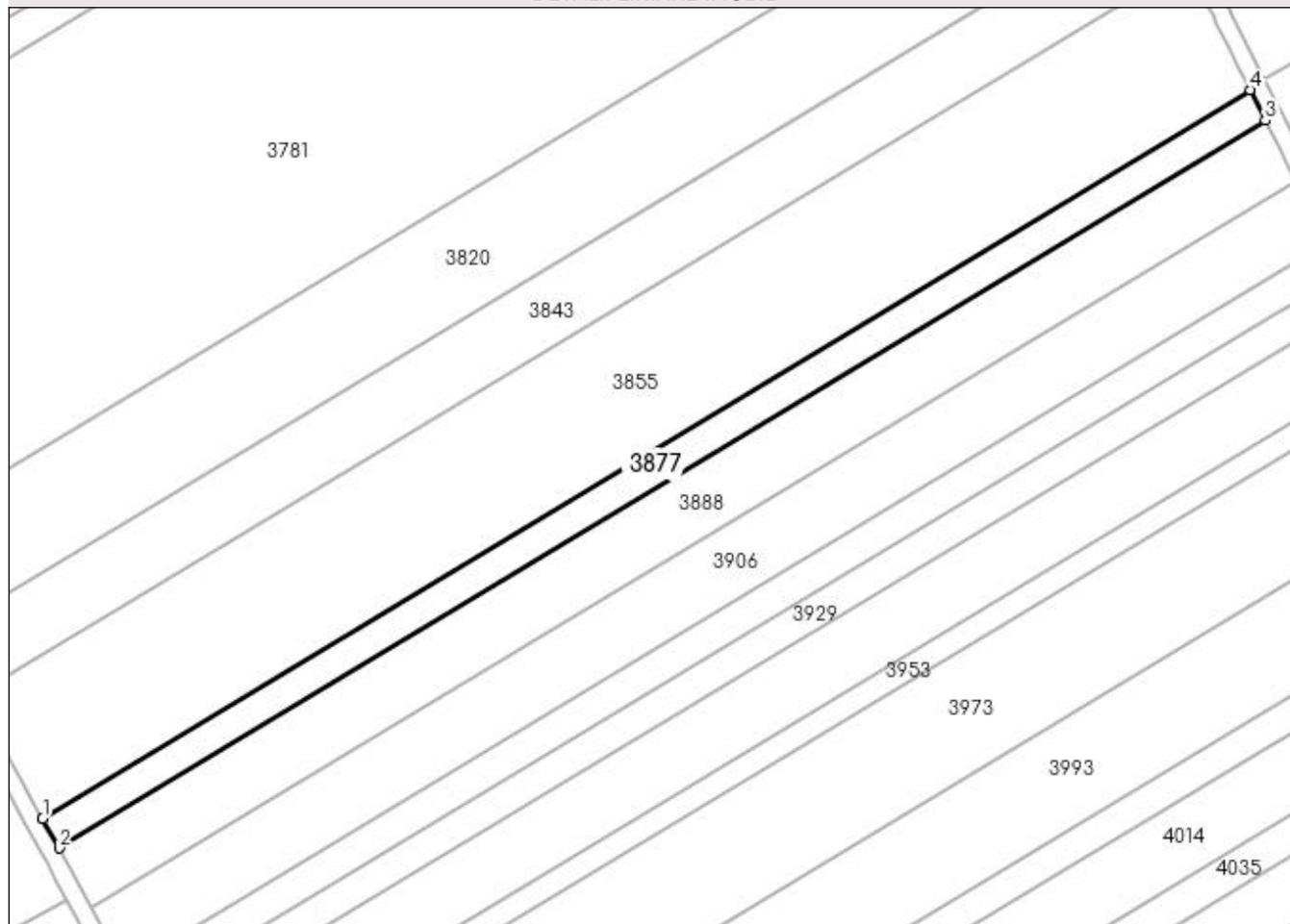
Anexa Nr. 1 La Partea I

Teren

Nr cadastral	Suprafața (mp)*	Observații / Referințe
	2.416	

* Suprafața este determinată în planul de proiecție Stereo 70.

DETALII LINIARE IMOBIL



Date referitoare la teren

Crt	Categorie folosință	Intra vilan	Suprafața (mp)	Tarla	Parcelă	Nr. topo	Observații / Referințe
1	arabil	NU	2.416	18	79	-	

Lungime Segmente

1) Valorile lungimilor segmentelor sunt obținute din proiecție în plan.

Punct început	X / Y	Punct sfârșit	X / Y	Lungime segment (** (m)
1	399.783,506 326.267,916	2	399.787,16 326.261,166	7.675
2	399.787,16 326.261,166	3	400.056,291 326.424,934	315.042
3	400.056,291 326.424,934	4	400.052,87 326.431,825	7.694
4	400.052,87 326.431,825	1	399.783,506 326.267,916	315.315

**** Lungimile segmentelor sunt determinate în planul de proiecție Stereo 70 și sunt rotunjite la 1 milimetru.**

***** Distanța dintre puncte este formată din segmente cumulate ce sunt mai mici decât valoarea 1 milimetru.**

**DATE DESPRE IMOBILUL NR. 3888**

Oficiul de Cadastru și Publicitate Imobiliară DOLJ
 Biroul de Cadastru și Publicitate Imobiliară Craiova

A. Partea I. Descrierea imobilului

TEREN Extravilan

Adresa: Jud. Dolj, T18, P78

Nr. Crt	Nr cadastral Nr. topografic	Suprafața* (mp)	Observații / Referințe
A1		4.832	Sector cadastral:14 Teren neimprejmuit;

B. Partea II. Proprietari și acte

Inscrieri privitoare la dreptul de proprietate și alte drepturi reale		Referințe
/		
Act Administrativ nr. Titlu de proprietate 616-48128, din 24/03/1997 emis de CJSIPT Dolj;		
B1	Intabulare, drept de PROPRIETATE, dobandit prin Reconstituire, cota actuala 1/2, cota initiala 1/2 1) STANCIU CONSTANTIN	A1
Act Notarial nr. Certificat de mostenitor 187, din 17/05/2022 emis de NP JIANU GEORGETA CRISTINA;		
B2	Intabulare, drept de PROPRIETATE, dobandit prin Succesiune, cota actuala 1/2, cota initiala 1/2 1) BREBEUTA ION	A1

C. Partea III. SARCINI .

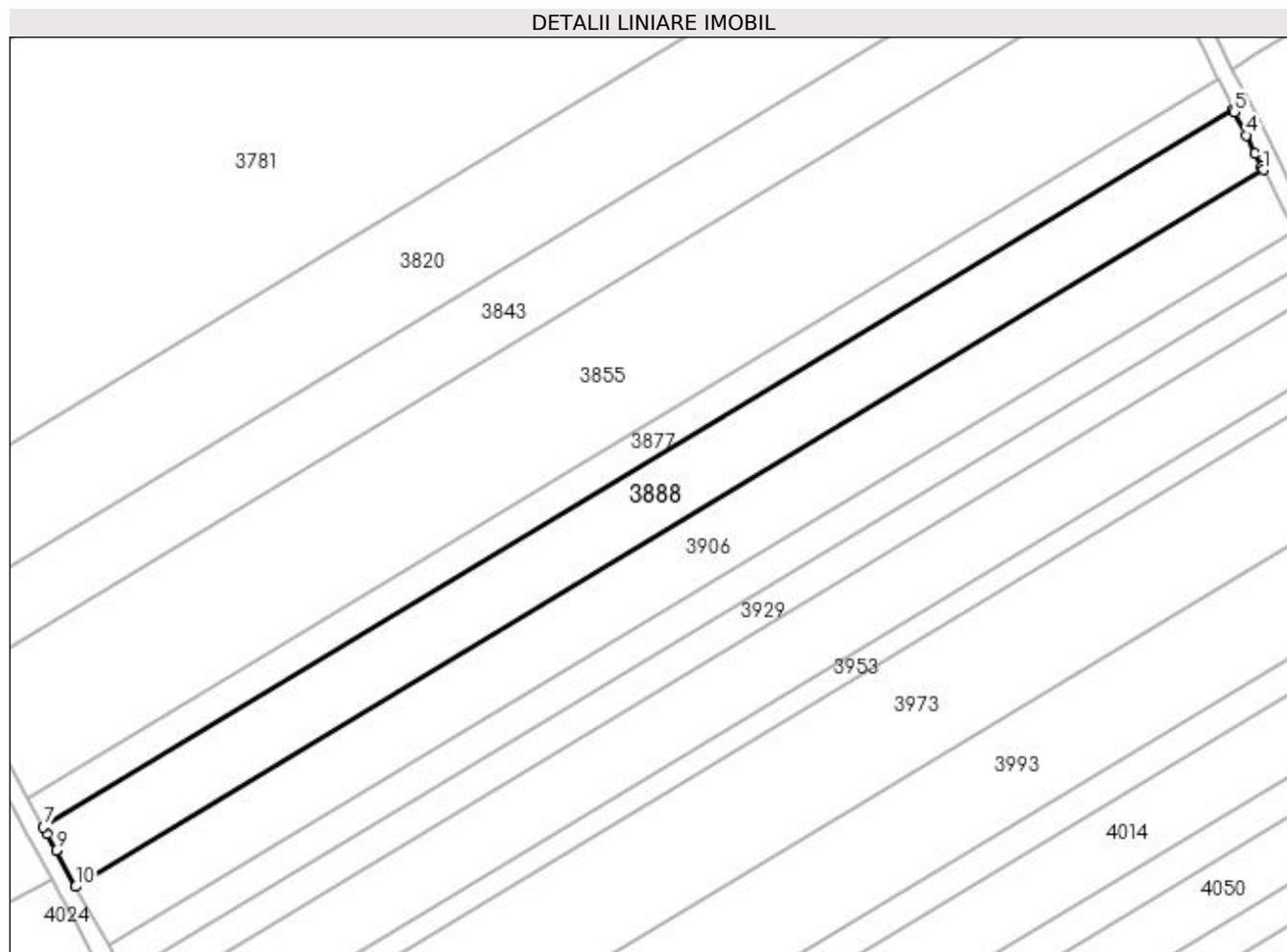
Inscrieri privind dezmembramintele dreptului de proprietate, drepturi reale de garanție și sarcini	Referințe
NU SUNT	

Anexa Nr. 1 La Partea I

Teren

Nr cadastral	Suprafața (mp)*	Observații / Referințe
	4.832	

* Suprafața este determinată în planul de proiecție Stereo 70.



Date referitoare la teren

Crt	Categorie folosință	Intra vilan	Suprafața (mp)	Tarla	Parcelă	Nr. topo	Observații / Referințe
1	arabil	NU	4.832	18	78	-	

Lungime Segmente

1) Valorile lungimilor segmentelor sunt obținute din proiecție în plan.

Punct început	X / Y	Punct sfârșit	X / Y	Lungime segment (** (m)
1	400.063,141 326.411,132	2	400.062,808 326.411,804	0.75
2	400.062,808 326.411,804	3	400.061,268 326.414,906	3.463
3	400.061,268 326.414,906	4	400.059,245 326.418,981	4.55
4	400.059,245 326.418,981	5	400.056,608 326.424,295	5.932
5	400.056,608 326.424,295	6	400.056,291 326.424,934	0.713

Punct început	X / Y	Punct sfârșit	X / Y	Lungime segment (** (m)
6	400.056,291 326.424,934	7	399.787,16 326.261,166	315.042
7	399.787,16 326.261,166	8	399.787,961 326.259,687	1.682
8	399.787,961 326.259,687	9	399.789,997 326.255,925	4.278
9	399.789,997 326.255,925	10	399.794,478 326.247,649	9.411
10	399.794,478 326.247,649	1	400.063,141 326.411,132	314.494

** Lungimile segmentelor sunt determinate în planul de proiecție Stereo 70 și sunt rotunjite la 1 milimetru.

*** Distanța dintre puncte este formată din segmente cumulate ce sunt mai mici decât valoarea 1 milimetru.

**DATE DESPRE IMOBILUL NR. 3902**

Oficiul de Cadastru și Publicitate Imobiliară DOLJ
Biroul de Cadastru și Publicitate Imobiliară Craiova

A. Partea I. Descrierea imobilului

TEREN Extravilan

Adresa: Jud. Dolj, T18, P18

Nr. Crt	Nr cadastral Nr. topografic	Suprafața* (mp)	Observații / Referințe
A1		9.928	Sector cadastral:14 Teren neimprejmuit;

B. Partea II. Proprietari și acte

Inscrieri privitoare la dreptul de proprietate și alte drepturi reale	Referințe
/	
Act Administrativ nr. Titlu de proprietate 19629, din 22/08/2016 emis de CJSIPT Dolj;	
B1	A1
Intabulare, drept de PROPRIETATE, dobandit prin Reconstituire, cota actuala 1/1, cota initiala 1/1 1) BUCIU CONSTANTIN	

C. Partea III. SARCINI .

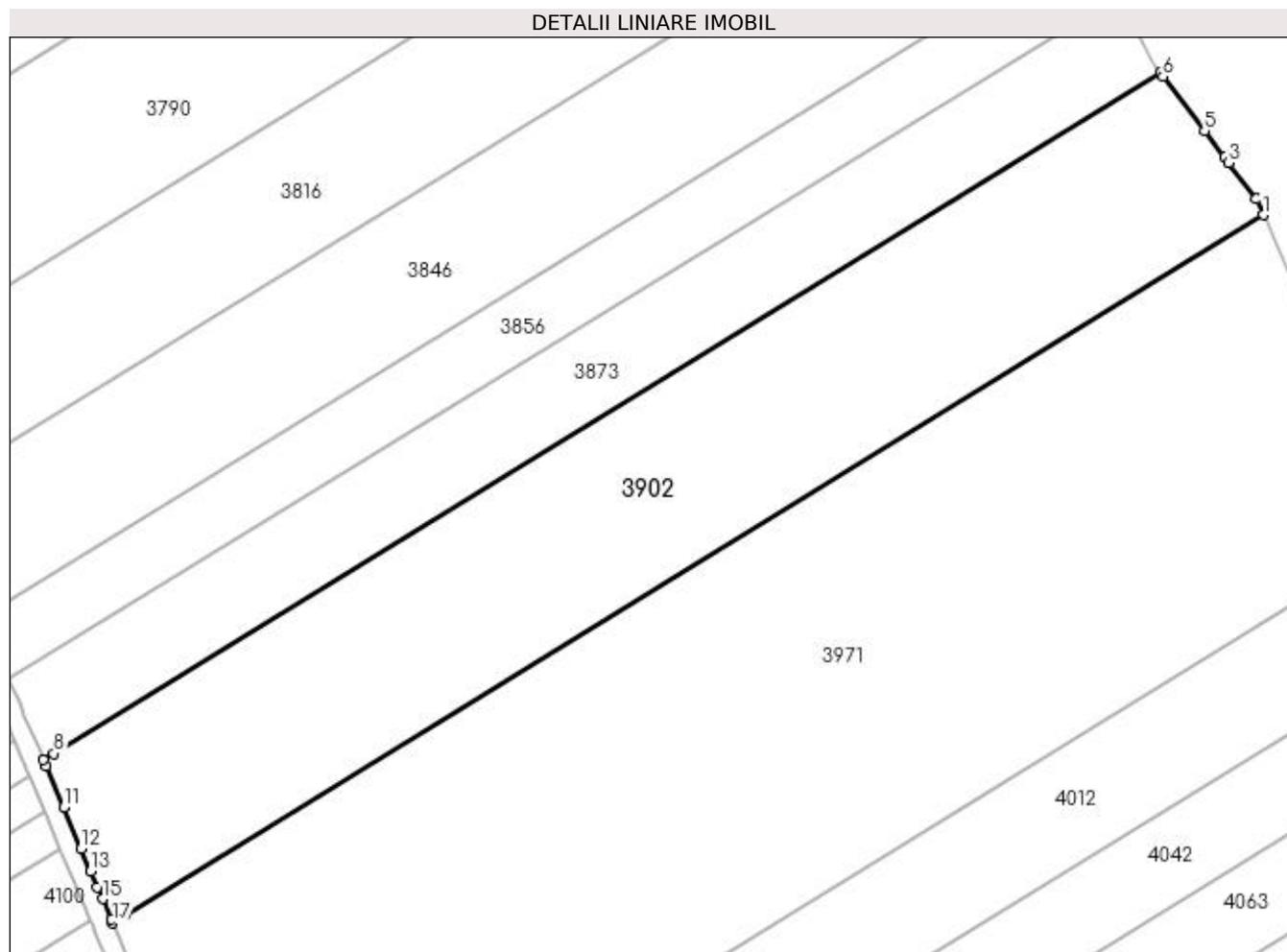
Inscrieri privind dezmembramintele dreptului de proprietate, drepturi reale de garanție și sarcini	Referințe
NU SUNT	

Anexa Nr. 1 La Partea I

Teren

Nr cadastral	Suprafața (mp)*	Observații / Referințe
	9.928	

* Suprafața este determinată în planul de proiecție Stereo 70.



Date referitoare la teren

Crt	Categorie folosință	Intra vilan	Suprafața (mp)	Tarla	Parcelă	Nr. topo	Observații / Referințe
1	arabil	NU	9.928	18	18	-	

Lungime Segmente

1) Valorile lungimilor segmentelor sunt obținute din proiecție în plan.

Punct început	X / Y	Punct sfârșit	X / Y	Lungime segment (** (m)
1	400.381,156 326.381,42	2	400.379,745 326.384,73	3.598
2	400.379,745 326.384,73	3	400.374,095 326.392,182	9.352
3	400.374,095 326.392,182	4	400.373,229 326.393,324	1.434
4	400.373,229 326.393,324	5	400.369,054 326.398,83	6.909
5	400.369,054 326.398,83	6	400.360,528 326.410,075	14.112

Punct început	X / Y	Punct sfârșit	X / Y	Lungime segment (** (m)
6	400.360,528 326.410,075	7	400.359,968 326.410,813	0.926
7	400.359,968 326.410,813	8	400.132,49 326.269,778	267.651
8	400.132,49 326.269,778	9	400.130,369 326.268,463	2.496
9	400.130,369 326.268,463	10	400.130,91 326.267,176	1.396
10	400.130,91 326.267,176	11	400.134,521 326.258,593	9.312
11	400.134,521 326.258,593	12	400.138,083 326.250,127	9.184
12	400.138,083 326.250,127	13	400.140,079 326.245,382	5.148
13	400.140,079 326.245,382	14	400.141,443 326.242,14	3.518
14	400.141,443 326.242,14	15	400.142,491 326.239,649	2.702
15	400.142,491 326.239,649	16	400.144,262 326.235,439	4.568
16	400.144,262 326.235,439	17	400.144,56 326.234,731	0.768
17	400.144,56 326.234,731	18	400.147,207 326.236,372	3.114
18	400.147,207 326.236,372	1	400.381,156 326.381,42	275.266

** Lungimile segmentelor sunt determinate în planul de proiecție Stereo 70 și sunt rotunjite la 1 milimetru.

*** Distanța dintre puncte este formată din segmente cumulate ce sunt mai mici decât valoarea 1 milimetru.

**DATE DESPRE IMOBILUL NR. 3906**

Oficiul de Cadastru și Publicitate Imobiliară DOLJ
Biroul de Cadastru și Publicitate Imobiliară Craiova

A. Partea I. Descrierea imobilului

TEREN Extravilan

Adresa: Jud. Dolj, T18, P77

Nr. Crt	Nr cadastral Nr. topografic	Suprafața* (mp)	Observații / Referințe
A1		4.832	Sector cadastral:14 Teren neimprejmuit;

B. Partea II. Proprietari și acte

Inscrieri privitoare la dreptul de proprietate și alte drepturi reale	Referințe
/	
Act Notarial nr. Certificat de mostenitor 58, din 02/06/2015 emis de NP Curea Ionel;	
B1	A1
Intabulare, drept de PROPRIETATE, dobandit prin Succesiune, cota actuala 1/1, cota initiala 1/1 1) STAN CONSTANTIN	

C. Partea III. SARCINI .

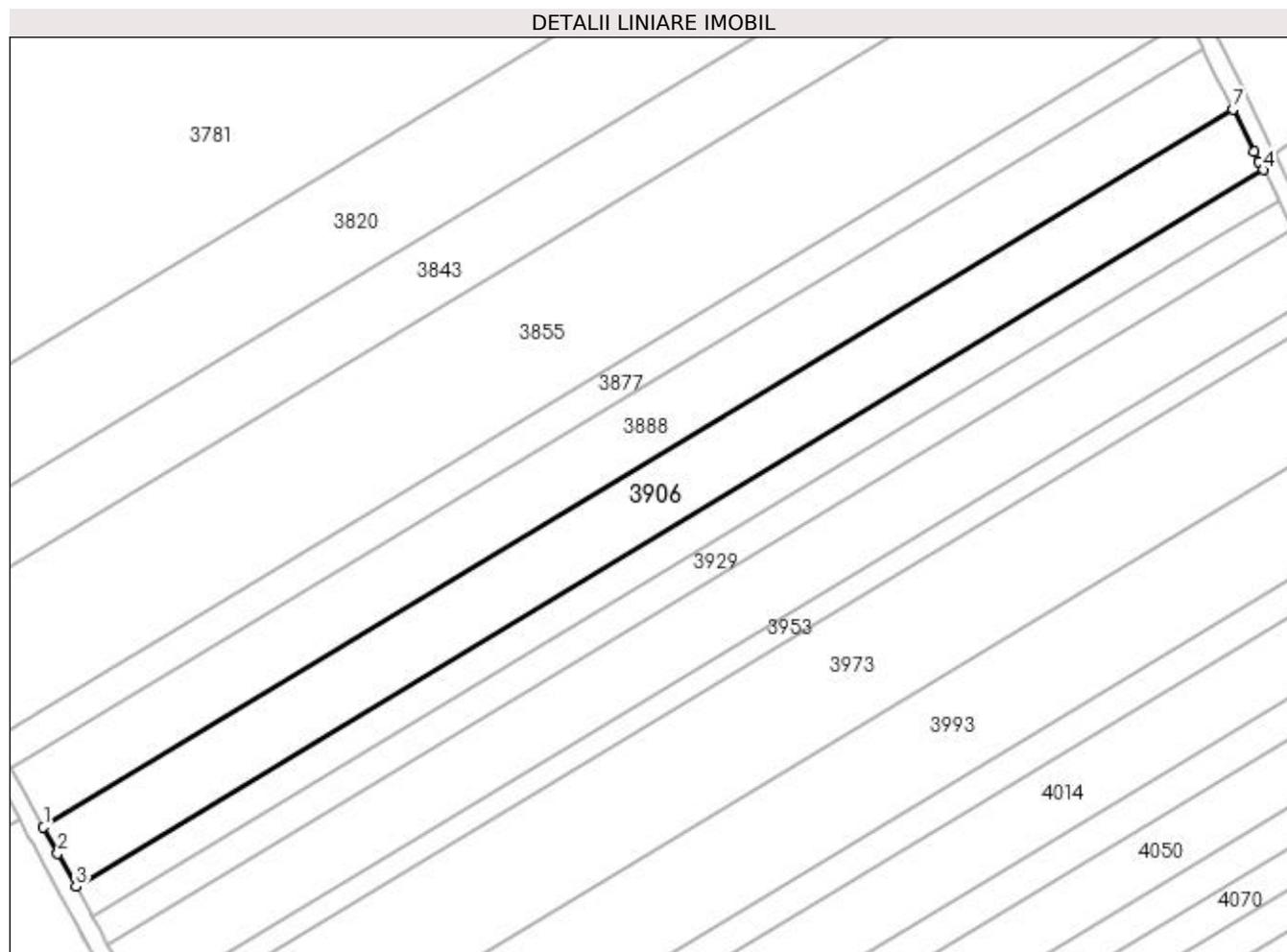
Inscrieri privind dezmembramintele dreptului de proprietate, drepturi reale de garanție și sarcini	Referințe
NU SUNT	

Anexa Nr. 1 La Partea I

Teren

Nr cadastral	Suprafața (mp)*	Observații / Referințe
	4.832	

* Suprafața este determinată în planul de proiecție Stereo 70.



Date referitoare la teren

Crt	Categorie folosință	Intra vilan	Suprafața (mp)	Tarla	Parcelă	Nr. topo	Observații / Referințe
1	arabil	NU	4.832	18	77	-	

Lungime Segmente

1) Valorile lungimilor segmentelor sunt obținute din proiecție în plan.

Punct început	X / Y	Punct sfârșit	X / Y	Lungime segment (** (m)
1	399.794,478 326.247,649	2	399.797,728 326.241,647	6.826
2	399.797,728 326.241,647	3	399.801,809 326.234,109	8.572
3	399.801,809 326.234,109	4	400.070,003 326.397,307	313.945
4	400.070,003 326.397,307	5	400.069,095 326.399,135	2.041
5	400.069,095 326.399,135	6	400.067,958 326.401,427	2.558

Punct început	X / Y	Punct sfârșit	X / Y	Lungime segment (** (m)
6	400.067,958 326.401,427	7	400.063,141 326.411,132	10.835
7	400.063,141 326.411,132	1	399.794,478 326.247,649	314.494

** Lungimile segmentelor sunt determinate în planul de proiecție Stereo 70 și sunt rotunjite la 1 milimetru.

*** Distanța dintre puncte este formată din segmente cumulate ce sunt mai mici decât valoarea 1 milimetru.

**DATE DESPRE IMOBILUL NR. 3918**

Oficiul de Cadastru și Publicitate Imobiliară DOLJ
Biroul de Cadastru și Publicitate Imobiliară Craiova

A. Partea I. Descrierea imobilului

TEREN Extravilan

Adresa: Jud. Dolj, T18, P76

Nr. Crt	Nr cadastral Nr. topografic	Suprafața* (mp)	Observații / Referințe
A1		2.416	Sector cadastral:14 Teren neimprejmit;

B. Partea II. Proprietari și acte

Inscrieri privitoare la dreptul de proprietate și alte drepturi reale	Referințe
/	
Act Administrativ nr. Titlu de proprietate 335-44708, din 26/04/1996 emis de CJSIPT Dolj (Adeverinta nr. 4119/08.12.2022, eliberata de Primaria Comunei Almaj);	
B1	A1
Intabulare, drept de PROPRIETATE, dobandit prin Reconstituire, cota actuala 1/1, cota initiala 1/1 1) MATAKA IOANA DEFUNCT:Da	

C. Partea III. SARCINI .

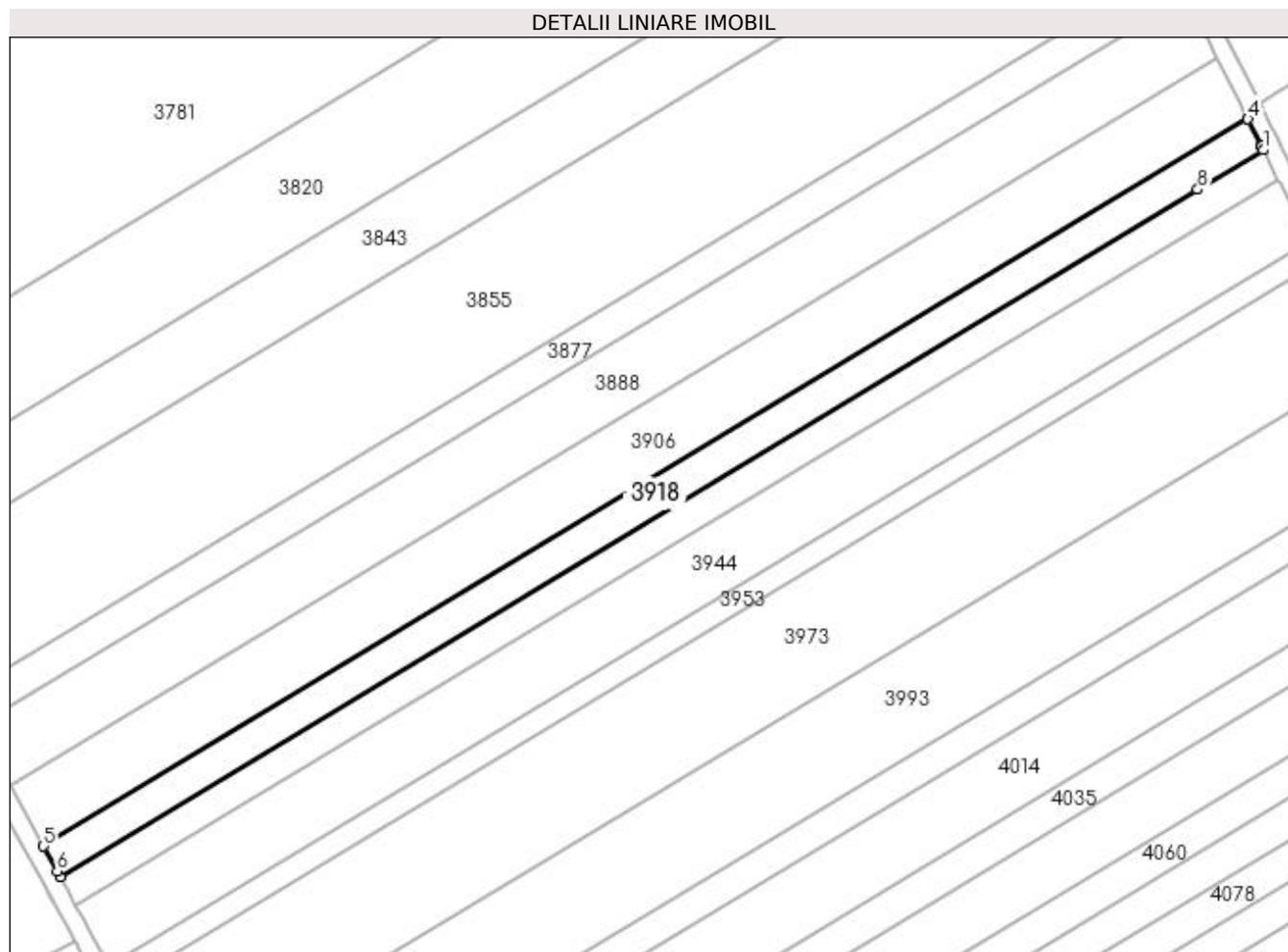
Inscrieri privind dezmembramintele dreptului de proprietate, drepturi reale de garanție și sarcini	Referințe
NU SUNT	

Anexa Nr. 1 La Partea I

Teren

Nr cadastral	Suprafața (mp)*	Observații / Referințe
	2.416	

* Suprafața este determinată în planul de proiecție Stereo 70.



Date referitoare la teren

Crt	Categorie folosință	Intra vilan	Suprafața (mp)	Tarla	Parcelă	Nr. topo	Observații / Referințe
1	arabil	NU	2.416	18	76	-	

Lungime Segmente

1) Valorile lungimilor segmentelor sunt obținute din proiecție în plan.

Punct început	X / Y	Punct sfârșit	X / Y	Lungime segment (** (m)
1	400.073,438 326.390,385	2	400.072,994 326.391,279	0.999
2	400.072,994 326.391,279	3	400.072,968 326.391,333	0.06
3	400.072,968 326.391,333	4	400.070,003 326.397,307	6.669
4	400.070,003 326.397,307	5	399.801,809 326.234,109	313.945
5	399.801,809 326.234,109	6	399.804,835 326.228,52	6.356

Punct început	X / Y	Punct sfârșit	X / Y	Lungime segment (** (m)
6	399.804,835 326.228,52	7	399.805,479 326.227,33	1.353
7	399.805,479 326.227,33	8	400.058,84 326.381,501	296.581
8	400.058,84 326.381,501	1	400.073,438 326.390,385	17.089

** Lungimile segmentelor sunt determinate în planul de proiecție Stereo 70 și sunt rotunjite la 1 milimetru.

*** Distanța dintre puncte este formată din segmente cumulate ce sunt mai mici decât valoarea 1 milimetru.

**DATE DESPRE IMOBILUL NR. 3919**

Oficiul de Cadastru și Publicitate Imobiliară DOLJ
Biroul de Cadastru și Publicitate Imobiliară Craiova

A. Partea I. Descrierea imobilului

TEREN Extravilan

Adresa: Jud. Dolj, T18, P185/2

Nr. Crt	Nr cadastral Nr. topografic	Suprafața* (mp)	Observații / Referințe
A1		2.400	Sector cadastral:14 Teren neimprejmuit;

B. Partea II. Proprietari și acte

Inscrieri privitoare la dreptul de proprietate și alte drepturi reale		Referințe
/		
Act Normativ nr. 7, din 13/03/1996 emis de Parlamentul Romaniei;		
B1	Intabulare, drept de PROPRIETATE, dobandit prin Lege, cota actuala 1/1, cota initiala 1/1 1) UAT ALMAJ, CIF:4553674, Rezerva comisiei locale de fond funciar	A1

C. Partea III. SARCINI .

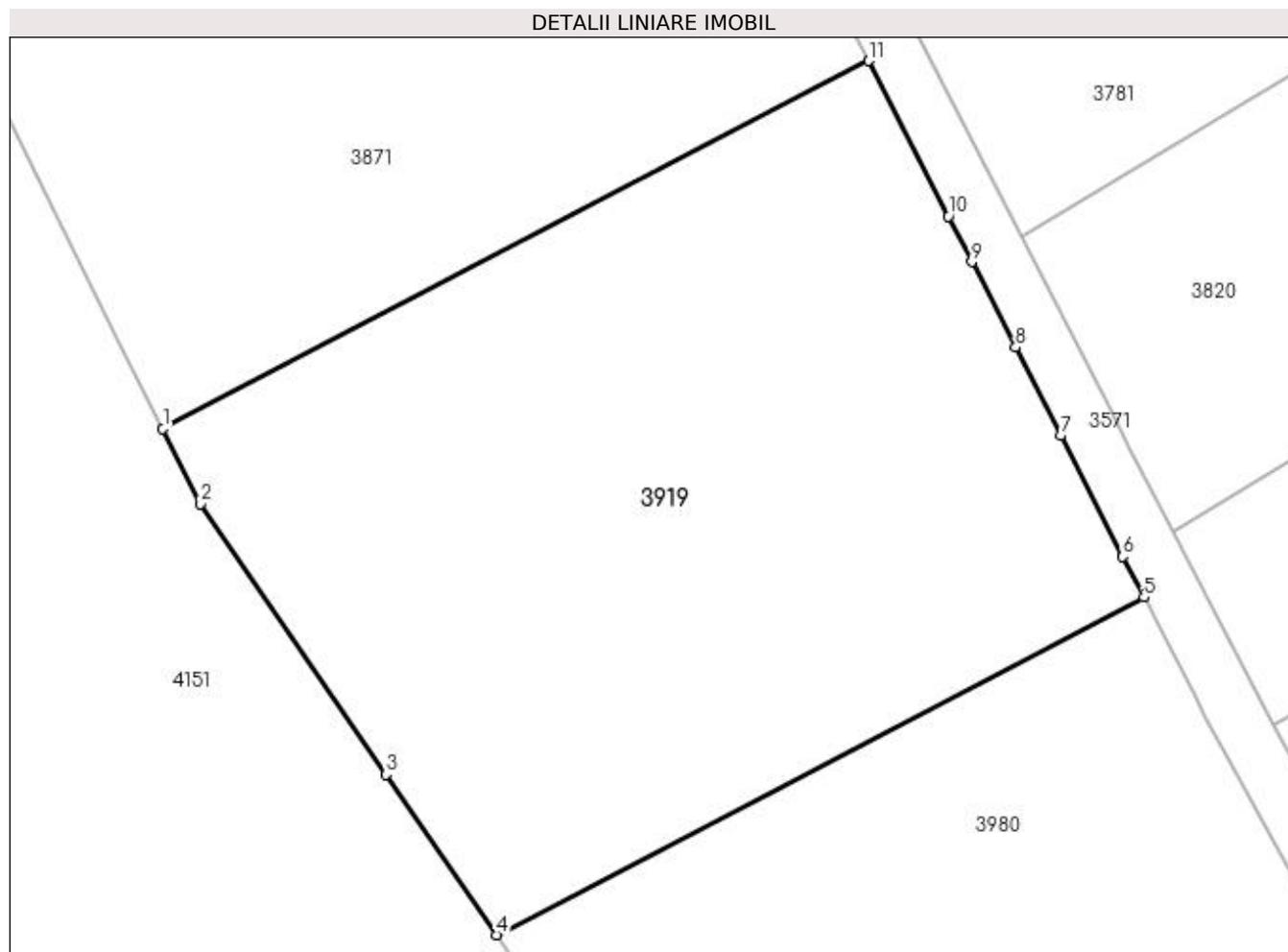
Inscrieri privind dezmembramintele dreptului de proprietate, drepturi reale de garanție și sarcini	Referințe
NU SUNT	

Anexa Nr. 1 La Partea I

Teren

Nr cadastral	Suprafața (mp)*	Observații / Referințe
	2.400	

* Suprafața este determinată în planul de proiecție Stereo 70.



Date referitoare la teren

Crt	Categorie folosință	Intra vilan	Suprafața (mp)	Tarla	Parcelă	Nr. topo	Observații / Referințe
1	arabil	NU	2.400	18	185/2	-	

Lungime Segmente

1) Valorile lungimilor segmentelor sunt obținute din proiecție în plan.

Punct început	X / Y	Punct sfârșit	X / Y	Lungime segment (** (m)
1	399.688,798 326.317,13	2	399.691,488 326.311,7	6.059
2	399.691,488 326.311,7	3	399.704,824 326.292,14	23.674
3	399.704,824 326.292,14	4	399.712,726 326.280,55	14.028
4	399.712,726 326.280,55	5	399.759,138 326.304,939	52.43
5	399.759,138 326.304,939	6	399.757,639 326.307,885	3.305

Punct început	X / Y	Punct sfârșit	X / Y	Lungime segment (** (m)
6	399.757,639 326.307,885	7	399.753,183 326.316,637	9.821
7	399.753,183 326.316,637	8	399.749,934 326.323,02	7.162
8	399.749,934 326.323,02	9	399.746,797 326.329,182	6.914
9	399.746,797 326.329,182	10	399.745,12 326.332,477	3.698
10	399.745,12 326.332,477	11	399.739,397 326.343,72	12.615
11	399.739,397 326.343,72	1	399.688,798 326.317,13	57.16

** Lungimile segmentelor sunt determinate în planul de proiecție Stereo 70 și sunt rotunjite la 1 milimetru.

*** Distanța dintre puncte este formată din segmente cumulate ce sunt mai mici decât valoarea 1 milimetru.

**DATE DESPRE IMOBILUL NR. 3928**

Oficiul de Cadastru și Publicitate Imobiliară DOLJ
Biroul de Cadastru și Publicitate Imobiliară Craiova

A. Partea I. Descrierea imobilului

TEREN Extravilan

Adresa: Jud. Dolj, T18, PDE 36/1

Nr. Crt	Nr cadastral Nr. topografic	Suprafața* (mp)	Observații / Referințe
A1		3.524	Sector cadastral:14 Teren neimprejmuit;

B. Partea II. Proprietari și acte

Inscrieri privitoare la dreptul de proprietate și alte drepturi reale		Referințe
/		
Act Normativ nr. Legea 7, din 13/03/1996 emis de Parlamentul Romaniei (art.13 alin 15);		
B1	Inscrierea provizorie, drept de PROPRIETATE, dobandit prin Lege, cota actuala 1/1, cota initiala 1/1 1) NEIDENTIFICAT NEIDENTIFICAT	A1

C. Partea III. SARCINI .

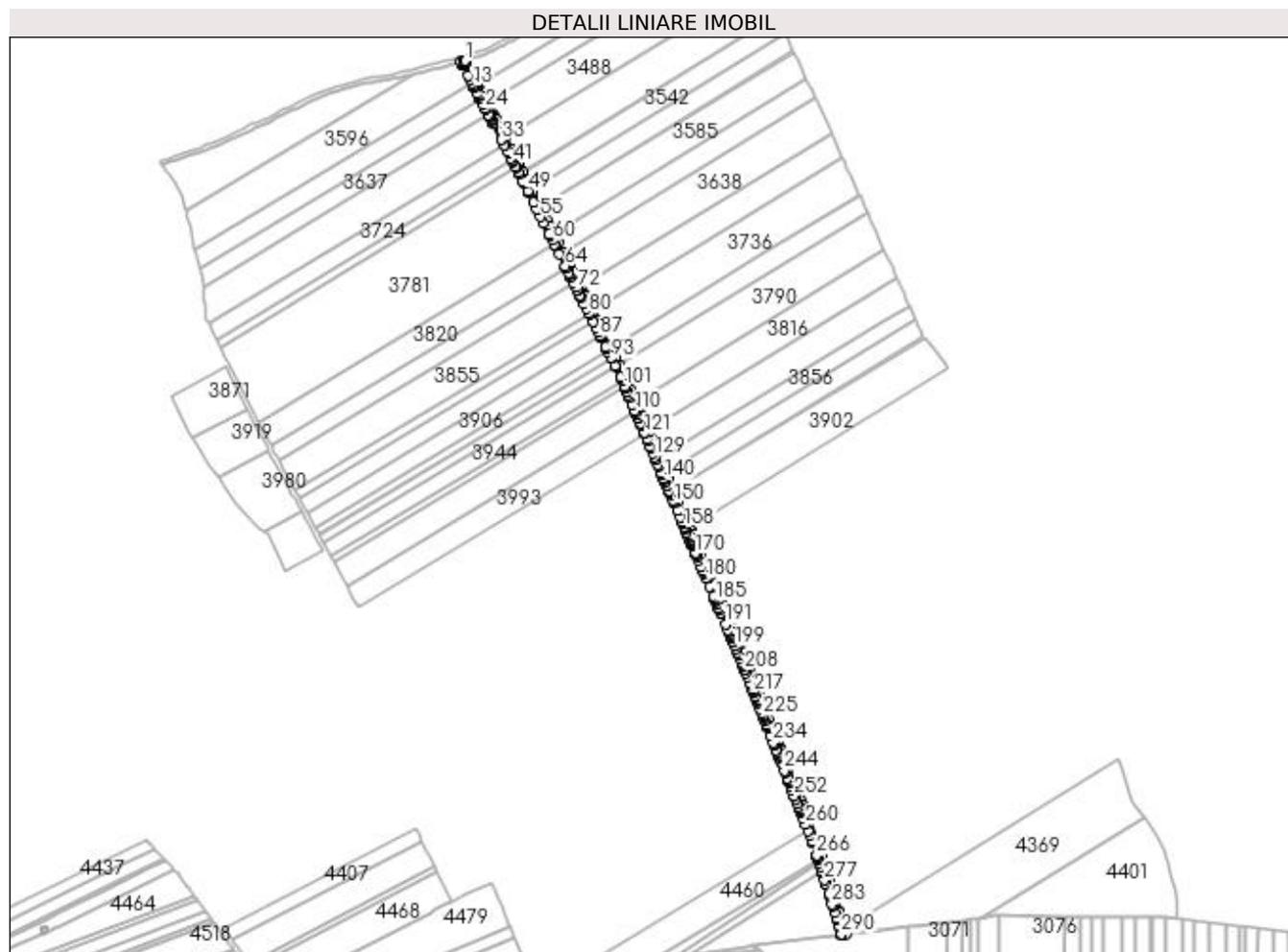
Inscrieri privind dezmembramintele dreptului de proprietate, drepturi reale de garanție și sarcini	Referințe
NU SUNT	

Anexa Nr. 1 La Partea I

Teren

Nr cadastral	Suprafața (mp)*	Observații / Referințe
	3.524	

* Suprafața este determinată în planul de proiecție Stereo 70.



Date referitoare la teren

Crt	Categorie folosință	Intravilan	Suprafața (mp)	Tarla	Parcelă	Nr. topo	Observații / Referințe
1	drum	NU	3.524	18	DE 36/1	-	

Lungime Segmente

1) Valorile lungimilor segmentelor sunt obținute din proiecție în plan.

Punct început	X / Y	Punct sfârșit	X / Y	Lungime segment	Punct început	X / Y	Punct sfârșit	X / Y	Lungime segment	Punct început	X / Y	Punct sfârșit	X / Y	Lungime segment
1	399.939,065 326.665,856	2	399.939,056 326.665,867	0.015	2	399.939,056 326.665,867	3	399.938,626 326.665,765	0.442	3	399.938,626 326.665,765	4	399.937,284 326.665,445	1.38
4	399.937,284 326.665,445	5	399.935,101 326.664,925	2.244	5	399.935,101 326.664,925	6	399.935,719 326.663,642	1.424	6	399.935,719 326.663,642	7	399.935,975 326.663,173	0.535
7	399.935,975 326.663,173	8	399.936,02 326.663,086	0.097	8	399.936,02 326.663,086	9	399.936,363 326.662,427	0.743	9	399.936,363 326.662,427	10	399.941,683 326.652,197	11.53 1
10	399.941,683 326.652,197	11	399.943,533 326.648,64	4.009	11	399.943,533 326.648,64	12	399.945,17 326.645,492	3.548	12	399.945,17 326.645,492	13	399.946,594 326.642,755	3.086
13	399.946,594 326.642,755	14	399.946,725 326.642,502	0.285	14	399.946,725 326.642,502	15	399.947,122 326.641,739	0.86	15	399.947,122 326.641,739	16	399.947,571 326.640,875	0.974
16	399.947,571 326.640,875	17	399.950,016 326.636,173	5.3	17	399.950,016 326.636,173	18	399.951,205 326.633,887	2.576	18	399.951,205 326.633,887	19	399.951,356 326.633,597	0.328

Punct început	X / Y	Punct sfârșit	X / Y	Lungime segment	Punct început	X / Y	Punct sfârșit	X / Y	Lungime segment	Punct început	X / Y	Punct sfârșit	X / Y	Lungime segment
19	399.951,356 326.633,597	20	399.951,762 326.632,816	0.88	20	399.951,762 326.632,816	21	399.952,866 326.630,693	2.393	21	399.952,866 326.630,693	22	399.952,951 326.630,529	0.184
22	399.952,951 326.630,529	23	399.955,775 326.625,099	6.12	23	399.955,775 326.625,099	24	399.957,596 326.621,599	3.946	24	399.957,596 326.621,599	25	399.957,755 326.621,293	0.345
25	399.957,755 326.621,293	26	399.960,46 326.616,092	5.862	26	399.960,46 326.616,092	27	399.960,966 326.615,117	1.099	27	399.960,966 326.615,117	28	399.961,139 326.614,785	0.375
28	399.961,139 326.614,785	29	399.961,609 326.613,882	1.018	29	399.961,609 326.613,882	30	399.962,599 326.611,977	2.147	30	399.962,599 326.611,977	31	399.963,338 326.610,556	1.601
31	399.963,338 326.610,556	32	399.964,867 326.607,617	3.314	32	399.964,867 326.607,617	33	399.972,463 326.593,01	16.46 4	33	399.972,463 326.593,01	34	399.972,517 326.592,906	0.117
34	399.972,517 326.592,906	35	399.975,182 326.587,782	5.775	35	399.975,182 326.587,782	36	399.975,187 326.587,773	0.01	36	399.975,187 326.587,773	37	399.978,189 326.581,999	6.507
37	399.978,189 326.581,999	38	399.979,35 326.579,767	2.516	38	399.979,35 326.579,767	39	399.981,421 326.575,784	4.49	39	399.981,421 326.575,784	40	399.982,397 326.573,819	2.194
40	399.982,397 326.573,819	41	399.983,226 326.572,148	1.865	41	399.983,226 326.572,148	42	399.985,258 326.568,053	4.571	42	399.985,258 326.568,053	43	399.985,894 326.566,772	1.43
43	399.985,894 326.566,772	44	399.987,999 326.562,531	4.734	44	399.987,999 326.562,531	45	399.988,54 326.561,442	1.217	45	399.988,54 326.561,442	46	399.991,923 326.554,625	7.61
46	399.991,923 326.554,625	47	399.992,111 326.554,246	0.423	47	399.992,111 326.554,246	48	399.993,117 326.552,22	2.262	48	399.993,117 326.552,22	49	399.996,444 326.545,516	7.484
49	399.996,444 326.545,516	50	399.996,527 326.545,349	0.186	50	399.996,527 326.545,349	51	399.997,515 326.543,358	2.223	51	399.997,515 326.543,358	52	400.001,689 326.534,948	9.388
52	400.001,689 326.534,948	53	400.004,524 326.529,236	6.378	53	400.004,524 326.529,236	54	400.005,15 326.527,974	1.408	54	400.005,15 326.527,974	55	400.008,263 326.521,702	7.002
55	400.008,263 326.521,702	56	400.011,039 326.516,109	6.244	56	400.011,039 326.516,109	57	400.016,225 326.505,661	11.66 5	57	400.016,225 326.505,661	58	400.016,541 326.505,024	0.711
58	400.016,541 326.505,024	59	400.016,775 326.504,552	0.527	59	400.016,775 326.504,552	60	400.019,069 326.499,93	5.159	60	400.019,069 326.499,93	61	400.020,889 326.496,263	4.094
61	400.020,889 326.496,263	62	400.021,137 326.495,764	0.558	62	400.021,137 326.495,764	63	400.025,343 326.487,288	9.462	63	400.025,343 326.487,288	64	400.030,936 326.476,02	12.58
64	400.030,936 326.476,02	65	400.031,77 326.474,34	1.875	65	400.031,77 326.474,34	66	400.031,826 326.474,226	0.127	66	400.031,826 326.474,226	67	400.034,118 326.469,61	5.154
67	400.034,118 326.469,61	68	400.035,07 326.467,69	2.143	68	400.035,07 326.467,69	69	400.036,168 326.465,477	2.471	69	400.036,168 326.465,477	70	400.038,792 326.460,191	5.902
70	400.038,792 326.460,191	71	400.040,627 326.456,494	4.127	71	400.040,627 326.456,494	72	400.041,702 326.454,328	2.419	72	400.041,702 326.454,328	73	400.041,909 326.453,912	0.464
73	400.041,909 326.453,912	74	400.042,204 326.453,317	0.664	74	400.042,204 326.453,317	75	400.044,189 326.449,317	4.466	75	400.044,189 326.449,317	76	400.044,825 326.448,035	1.43
76	400.044,825 326.448,035	77	400.045,201 326.447,278	0.845	77	400.045,201 326.447,278	78	400.048,266 326.441,104	6.894	78	400.048,266 326.441,104	79	400.050,253 326.437,1	4.47
79	400.050,253 326.437,1	80	400.052,617 326.432,336	5.318	80	400.052,617 326.432,336	81	400.052,87 326.431,825	0.57	81	400.052,87 326.431,825	82	400.056,291 326.424,934	7.694
82	400.056,291 326.424,934	83	400.056,608 326.424,295	0.713	83	400.056,608 326.424,295	84	400.059,245 326.418,981	5.932	84	400.059,245 326.418,981	85	400.061,268 326.414,906	4.55
85	400.061,268 326.414,906	86	400.062,808 326.411,804	3.463	86	400.062,808 326.411,804	87	400.063,141 326.411,132	0.75	87	400.063,141 326.411,132	88	400.067,958 326.401,427	10.83 5
88	400.067,958 326.401,427	89	400.069,095 326.399,135	2.558	89	400.069,095 326.399,135	90	400.070,003 326.397,307	2.041	90	400.070,003 326.397,307	91	400.072,968 326.391,333	6.669
91	400.072,968 326.391,333	92	400.072,994 326.391,279	0.06	92	400.072,994 326.391,279	93	400.073,438 326.390,385	0.999	93	400.073,438 326.390,385	94	400.076,712 326.383,79	7.363
94	400.076,712 326.383,79	95	400.076,766 326.383,679	0.123	95	400.076,766 326.383,679	96	400.077,251 326.382,703	1.09	96	400.077,251 326.382,703	97	400.081,96 326.373,216	10.59 1
97	400.081,96 326.373,216	98	400.081,971 326.373,192	0.027	98	400.081,971 326.373,192	99	400.082,15 326.372,766	0.462	99	400.082,15 326.372,766	100	400.083,401 326.369,795	3.224
100	400.083,401 326.369,795	101	400.085,409 326.365,021	5.179	101	400.085,409 326.365,021	102	400.085,866 326.363,935	1.179	102	400.085,866 326.363,935	103	400.086,319 326.362,858	1.168
103	400.086,319 326.362,858	104	400.087,653 326.359,686	3.441	104	400.087,653 326.359,686	105	400.087,858 326.359,198	0.529	105	400.087,858 326.359,198	106	400.088,737 326.357,11	2.266
106	400.088,737 326.357,11	107	400.089,772 326.354,649	2.67	107	400.089,772 326.354,649	108	400.092,296 326.348,649	6.509	108	400.092,296 326.348,649	109	400.092,374 326.348,466	0.199
109	400.092,374 326.348,466	110	400.095,067 326.342,064	6.945	110	400.095,067 326.342,064	111	400.095,246 326.341,637	0.464	111	400.095,246 326.341,637	112	400.096,335 326.339,048	2.808
112	400.096,335 326.339,048	113	400.096,593 326.338,436	0.664	113	400.096,593 326.338,436	114	400.097,42 326.336,471	2.132	114	400.097,42 326.336,471	115	400.097,604 326.336,032	0.476
115	400.097,604 326.336,032	116	400.097,805 326.335,555	0.518	116	400.097,805 326.335,555	117	400.099,838 326.330,721	5.243	117	400.099,838 326.330,721	118	400.100,382 326.329,429	1.402

Punct început	X / Y	Punct sfârșit	X / Y	Lungime segment	Punct început	X / Y	Punct sfârșit	X / Y	Lungime segment	Punct început	X / Y	Punct sfârșit	X / Y	Lungime segment
118	400.100,382 326.329,429	119	400.100,583 326.328,951	0.518	119	400.100,583 326.328,951	120	400.103,252 326.322,606	6.884	120	400.103,252 326.322,606	121	400.103,887 326.321,096	1.638
121	400.103,887 326.321,096	122	400.106,036 326.315,99	5.539	122	400.106,036 326.315,99	123	400.106,696 326.314,419	1.704	123	400.106,696 326.314,419	124	400.108,999 326.308,946	5.939
124	400.108,999 326.308,946	125	400.109,2 326.308,468	0.518	125	400.109,2 326.308,468	126	400.109,307 326.308,214	0.275	126	400.109,307 326.308,214	127	400.109,424 326.307,936	0.303
127	400.109,424 326.307,936	128	400.111,57 326.302,835	5.533	128	400.111,57 326.302,835	129	400.112,889 326.299,7	3.401	129	400.112,889 326.299,7	130	400.114,185 326.296,618	3.344
130	400.114,185 326.296,618	131	400.114,198 326.296,587	0.034	131	400.114,198 326.296,587	132	400.115,996 326.292,312	4.637	132	400.115,996 326.292,312	133	400.116,462 326.291,207	1.2
133	400.116,462 326.291,207	134	400.119,121 326.284,886	6.858	134	400.119,121 326.284,886	135	400.119,391 326.284,242	0.698	135	400.119,391 326.284,242	136	400.119,442 326.284,123	0.13
136	400.119,442 326.284,123	137	400.119,547 326.283,873	0.271	137	400.119,547 326.283,873	138	400.119,991 326.282,817	1.146	138	400.119,991 326.282,817	139	400.121,199 326.279,946	3.114
139	400.121,199 326.279,946	140	400.121,715 326.278,72	1.331	140	400.121,715 326.278,72	141	400.122,757 326.276,241	2.689	141	400.122,757 326.276,241	142	400.124,042 326.273,188	3.312
142	400.124,042 326.273,188	143	400.124,328 326.272,507	0.739	143	400.124,328 326.272,507	144	400.126,016 326.268,496	4.351	144	400.126,016 326.268,496	145	400.126,286 326.267,853	0.698
145	400.126,286 326.267,853	146	400.126,682 326.266,912	1.021	146	400.126,682 326.266,912	147	400.126,817 326.266,591	0.348	147	400.126,817 326.266,591	148	400.127,466 326.265,049	1.674
148	400.127,466 326.265,049	149	400.129,645 326.259,869	5.62	149	400.129,645 326.259,869	150	400.130,612 326.257,57	2.493	150	400.130,612 326.257,57	151	400.130,834 326.257,042	0.573
151	400.130,834 326.257,042	152	400.133,766 326.250,072	7.561	152	400.133,766 326.250,072	153	400.133,806 326.249,978	0.102	153	400.133,806 326.249,978	154	400.136,392 326.243,831	6.668
154	400.136,392 326.243,831	155	400.138,1 326.239,771	4.405	155	400.138,1 326.239,771	156	400.138,43 326.238,987	0.85	156	400.138,43 326.238,987	157	400.138,804 326.238,098	0.964
157	400.138,804 326.238,098	158	400.140,101 326.235,016	3.344	158	400.140,101 326.235,016	159	400.140,575 326.233,888	1.224	159	400.140,575 326.233,888	160	400.140,873 326.233,18	0.768
160	400.140,873 326.233,18	161	400.142,015 326.230,466	2.944	161	400.142,015 326.230,466	162	400.143,426 326.227,111	3.64	162	400.143,426 326.227,111	163	400.143,701 326.226,458	0.708
163	400.143,701 326.226,458	164	400.144,252 326.225,147	1.422	164	400.144,252 326.225,147	165	400.145,51 326.222,156	3.245	165	400.145,51 326.222,156	166	400.145,847 326.221,356	0.868
166	400.145,847 326.221,356	167	400.146,375 326.220,101	1.362	167	400.146,375 326.220,101	168	400.147,029 326.218,547	1.685	168	400.147,029 326.218,547	169	400.147,288 326.217,929	0.67
169	400.147,288 326.217,929	170	400.150,328 326.210,705	7.838	170	400.150,328 326.210,705	171	400.150,53 326.210,225	0.521	171	400.150,53 326.210,225	172	400.150,6 326.210,058	0.181
172	400.150,6 326.210,058	173	400.151,368 326.208,231	1.982	173	400.151,368 326.208,231	174	400.151,807 326.207,19	1.13	174	400.151,807 326.207,19	175	400.153,271 326.203,71	3.775
175	400.153,271 326.203,71	176	400.155,873 326.197,525	6.71	176	400.155,873 326.197,525	177	400.157,131 326.194,534	3.245	177	400.157,131 326.194,534	178	400.157,675 326.193,24	1.404
178	400.157,675 326.193,24	179	400.158,112 326.192,201	1.127	179	400.158,112 326.192,201	180	400.160,195 326.187,249	5.372	180	400.160,195 326.187,249	181	400.163,341 326.179,772	8.112
181	400.163,341 326.179,772	182	400.167,024 326.171,018	9.498	182	400.167,024 326.171,018	183	400.168,161 326.168,315	2.933	183	400.168,161 326.168,315	184	400.168,544 326.167,403	0.989
184	400.168,544 326.167,403	185	400.169,049 326.166,203	1.302	185	400.169,049 326.166,203	186	400.170,341 326.163,132	3.331	186	400.170,341 326.163,132	187	400.171,639 326.160,046	3.348
187	400.171,639 326.160,046	188	400.172,358 326.158,338	1.853	188	400.172,358 326.158,338	189	400.173,541 326.155,525	3.051	189	400.173,541 326.155,525	190	400.174,067 326.154,275	1.357
190	400.174,067 326.154,275	191	400.177,859 326.145,261	9.779	191	400.177,859 326.145,261	192	400.180,03 326.140,102	5.597	192	400.180,03 326.140,102	193	400.181,05 326.137,676	2.632
193	400.181,05 326.137,676	194	400.181,463 326.136,695	1.064	194	400.181,463 326.136,695	195	400.182,795 326.133,528	3.436	195	400.182,795 326.133,528	196	400.183,295 326.132,339	1.29
196	400.183,295 326.132,339	197	400.184,518 326.129,432	3.154	197	400.184,518 326.129,432	198	400.184,752 326.128,877	0.601	198	400.184,752 326.128,877	199	400.186,561 326.124,576	4.666
199	400.186,561 326.124,576	200	400.187,647 326.121,994	2.801	200	400.187,647 326.121,994	201	400.188,983 326.118,82	3.444	201	400.188,983 326.118,82	202	400.190,01 326.116,378	2.649
202	400.190,01 326.116,378	203	400.191,643 326.112,497	4.211	203	400.191,643 326.112,497	204	400.193,092 326.109,052	3.737	204	400.193,092 326.109,052	205	400.193,771 326.107,437	1.752
205	400.193,771 326.107,437	206	400.194,11 326.106,57	0.931	206	400.194,11 326.106,57	207	400.194,19 326.106,362	0.223	207	400.194,19 326.106,362	208	400.195,527 326.102,934	3.679
208	400.195,527 326.102,934	209	400.195,644 326.102,635	0.321	209	400.195,644 326.102,635	210	400.196,709 326.099,906	2.93	210	400.196,709 326.099,906	211	400.198,208 326.096,062	4.126
211	400.198,208 326.096,062	212	400.200,176 326.091,015	5.417	212	400.200,176 326.091,015	213	400.200,791 326.089,44	1.691	213	400.200,791 326.089,44	214	400.202,487 326.085,09	4.669
214	400.202,487 326.085,09	215	400.202,704 326.084,534	0.596	215	400.202,704 326.084,534	216	400.203,393 326.082,767	1.897	216	400.203,393 326.082,767	217	400.203,733 326.081,896	0.935

Punct început	X / Y	Punct sfârșit	X / Y	Lungime segment	Punct început	X / Y	Punct sfârșit	X / Y	Lungime segment	Punct început	X / Y	Punct sfârșit	X / Y	Lungime segment
217	400.203,733 326.081,896	218	400.205,11 326.078,366	3.789	218	400.205,11 326.078,366	219	400.205,568 326.077,19	1.263	219	400.205,568 326.077,19	220	400.206,698 326.074,295	3.107
220	400.206,698 326.074,295	221	400.206,972 326.073,59	0.756	221	400.206,972 326.073,59	222	400.207,578 326.072,036	1.668	222	400.207,578 326.072,036	223	400.209,729 326.066,523	5.918
223	400.209,729 326.066,523	224	400.210,959 326.063,37	3.385	224	400.210,959 326.063,37	225	400.212,084 326.060,483	3.098	225	400.212,084 326.060,483	226	400.212,659 326.059,011	1.581
226	400.212,659 326.059,011	227	400.213,146 326.057,76	1.342	227	400.213,146 326.057,76	228	400.213,939 326.055,727	2.182	228	400.213,939 326.055,727	229	400.215,44 326.051,879	4.131
229	400.215,44 326.051,879	230	400.215,903 326.050,692	1.273	230	400.215,903 326.050,692	231	400.216,223 326.049,871	0.881	231	400.216,223 326.049,871	232	400.216,238 326.049,833	0.041
232	400.216,238 326.049,833	233	400.219,463 326.041,564	8.876	233	400.219,463 326.041,564	234	400.221,728 326.035,758	6.232	234	400.221,728 326.035,758	235	400.222,389 326.034,062	1.82
235	400.222,389 326.034,062	236	400.222,707 326.033,247	0.875	236	400.222,707 326.033,247	237	400.224,521 326.028,597	4.991	237	400.224,521 326.028,597	238	400.225,376 326.026,405	2.353
238	400.225,376 326.026,405	239	400.225,859 326.025,165	1.33	239	400.225,859 326.025,165	240	400.226,587 326.023,298	2.005	240	400.226,587 326.023,298	241	400.227,194 326.021,743	1.669
241	400.227,194 326.021,743	242	400.228,589 326.018,166	3.839	242	400.228,589 326.018,166	243	400.229,169 326.016,679	1.596	243	400.229,169 326.016,679	244	400.231,888 326.009,707	7.484
244	400.231,888 326.009,707	245	400.232,547 326.008,016	1.814	245	400.232,547 326.008,016	246	400.234,67 326.002,575	5.841	246	400.234,67 326.002,575	247	400.234,794 326.002,256	0.343
247	400.234,794 326.002,256	248	400.235,78 325.999,729	2.712	248	400.235,78 325.999,729	249	400.236,477 325.997,942	1.918	249	400.236,477 325.997,942	250	400.237,899 325.994,295	3.915
250	400.237,899 325.994,295	251	400.239,255 325.990,817	3.732	251	400.239,255 325.990,817	252	400.241,006 325.986,33	4.817	252	400.241,006 325.986,33	253	400.242,2 325.983,268	3.286
253	400.242,2 325.983,268	254	400.243,816 325.979,124	4.449	254	400.243,816 325.979,124	255	400.244,715 325.976,82	2.473	255	400.244,715 325.976,82	256	400.245,956 325.973,638	3.416
256	400.245,956 325.973,638	257	400.246,498 325.972,247	1.493	257	400.246,498 325.972,247	258	400.247,223 325.970,39	1.993	258	400.247,223 325.970,39	259	400.248,876 325.966,15	4.551
259	400.248,876 325.966,15	260	400.251,361 325.959,779	6.839	260	400.251,361 325.959,779	261	400.253,661 325.953,883	6.329	261	400.253,661 325.953,883	262	400.255,209 325.949,914	4.26
262	400.255,209 325.949,914	263	400.257,333 325.944,468	5.846	263	400.257,333 325.944,468	264	400.257,882 325.943,061	1.51	264	400.257,882 325.943,061	265	400.258,151 325.942,371	0.741
265	400.258,151 325.942,371	266	400.261,516 325.931,544	11.338	266	400.261,516 325.931,544	267	400.261,651 325.931,11	0.454	267	400.261,651 325.931,11	268	400.261,801 325.930,626	0.507
268	400.261,801 325.930,626	269	400.261,951 325.930,144	0.504	269	400.261,951 325.930,144	270	400.262,338 325.928,9	1.302	270	400.262,338 325.928,9	271	400.262,852 325.927,245	1.733
271	400.262,852 325.927,245	272	400.263,836 325.924,08	3.314	272	400.263,836 325.924,08	273	400.264,762 325.921,101	3.12	273	400.264,762 325.921,101	274	400.266,303 325.916,143	5.193
274	400.266,303 325.916,143	275	400.266,528 325.915,42	0.757	275	400.266,528 325.915,42	276	400.266,802 325.914,537	0.925	276	400.266,802 325.914,537	277	400.268,709 325.908,404	6.422
277	400.268,709 325.908,404	278	400.269,61 325.905,503	3.037	278	400.269,61 325.905,503	279	400.269,908 325.904,544	1.004	279	400.269,908 325.904,544	280	400.272,594 325.895,905	9.047
280	400.272,594 325.895,905	281	400.272,873 325.895,006	0.942	281	400.272,873 325.895,006	282	400.272,919 325.894,859	0.154	282	400.272,919 325.894,859	283	400.275,523 325.886,48	8.775
283	400.275,523 325.886,48	284	400.276,124 325.884,548	2.022	284	400.276,124 325.884,548	285	400.278,004 325.878,499	6.335	285	400.278,004 325.878,499	286	400.279,74 325.872,914	5.849
286	400.279,74 325.872,914	287	400.279,946 325.872,251	0.694	287	400.279,946 325.872,251	288	400.281,779 325.866,353	6.176	288	400.281,779 325.866,353	289	400.281,894 325.865,985	0.386
289	400.281,894 325.865,985	290	400.284,17 325.858,66	7.671	290	400.284,17 325.858,66	291	400.284,218 325.858,508	0.159	291	400.284,218 325.858,508	292	400.284,456 325.857,742	0.802
292	400.284,456 325.857,742	293	400.288,494 325.858,225	4.067	293	400.288,494 325.858,225	294	400.288,037 325.859,696	1.539	294	400.288,037 325.859,696	295	400.286,894 325.863,375	3.854
295	400.286,894 325.863,375	296	400.286,606 325.864,301	0.969	296	400.286,606 325.864,301	297	400.286,136 325.865,812	1.582	297	400.286,136 325.865,812	298	400.285,867 325.866,679	0.908
298	400.285,867 325.866,679	299	400.285,599 325.867,54	0.902	299	400.285,599 325.867,54	300	400.283,766 325.873,438	6.176	300	400.283,766 325.873,438	301	400.282,048 325.878,966	5.788
301	400.282,048 325.878,966	302	400.281,824 325.879,687	0.755	302	400.281,824 325.879,687	303	400.279,343 325.887,667	8.357	303	400.279,343 325.887,667	304	400.277,992 325.892,015	4.553
304	400.277,992 325.892,015	305	400.276,738 325.896,046	4.222	305	400.276,738 325.896,046	306	400.273,728 325.905,732	10.143	306	400.273,728 325.905,732	307	400.272,713 325.908,996	3.418
307	400.272,713 325.908,996	308	400.272,528 325.909,591	0.623	308	400.272,528 325.909,591	309	400.270,348 325.916,607	7.347	309	400.270,348 325.916,607	310	400.266,157 325.930,088	14.117
310	400.266,157 325.930,088	311	400.265,76 325.931,366	1.339	311	400.265,76 325.931,366	312	400.265,471 325.932,297	0.975	312	400.265,471 325.932,297	313	400.261,929 325.943,693	11.933
313	400.261,929 325.943,693	314	400.261,891 325.943,789	0.103	314	400.261,891 325.943,789	315	400.261,608 325.944,514	0.779	315	400.261,608 325.944,514	316	400.254,573 325.962,551	19.361

Punct început	X / Y	Punct sfârșit	X / Y	Lungime segment	Punct început	X / Y	Punct sfârșit	X / Y	Lungime segment	Punct început	X / Y	Punct sfârșit	X / Y	Lungime segment
316	400.254,573 325.962,551	317	400.252,603 325.967,604	5.423	317	400.252,603 325.967,604	318	400.249,683 325.975,091	8.037	318	400.249,683 325.975,091	319	400.248,441 325.978,273	3.416
319	400.248,441 325.978,273	320	400.246,747 325.982,616	4.662	320	400.246,747 325.982,616	321	400.245,926 325.984,722	2.26	321	400.245,926 325.984,722	322	400.240,203 325.999,396	15.75
322	400.240,203 325.999,396	323	400.235,615 326.011,16	12.628	323	400.235,615 326.011,16	324	400.232,895 326.018,133	7.484	324	400.232,895 326.018,133	325	400.230,314 326.024,751	7.104
325	400.230,314 326.024,751	326	400.229,102 326.027,858	3.335	326	400.229,102 326.027,858	327	400.228,247 326.030,051	2.353	327	400.228,247 326.030,051	328	400.226,434 326.034,7	4.991
328	400.226,434 326.034,7	329	400.225,744 326.036,469	1.899	329	400.225,744 326.036,469	330	400.223,19 326.043,017	7.029	330	400.223,19 326.043,017	331	400.219,95 326.051,325	8.917
331	400.219,95 326.051,325	332	400.217,666 326.057,181	6.286	332	400.217,666 326.057,181	333	400.216,385 326.060,464	3.524	333	400.216,385 326.060,464	334	400.215,532 326.062,653	2.349
334	400.215,532 326.062,653	335	400.213,455 326.067,977	5.714	335	400.213,455 326.067,977	336	400.211,305 326.073,49	5.918	336	400.211,305 326.073,49	337	400.208,836 326.079,82	6.794
337	400.208,836 326.079,82	338	400.207,12 326.084,22	4.724	338	400.207,12 326.084,22	339	400.204,517 326.090,893	7.162	339	400.204,517 326.090,893	340	400.203,903 326.092,468	1.691
340	400.203,903 326.092,468	341	400.201,935 326.097,515	5.417	341	400.201,935 326.097,515	342	400.200,435 326.101,359	4.126	342	400.200,435 326.101,359	343	400.199,371 326.104,089	2.93
343	400.199,371 326.104,089	344	400.197,479 326.108,939	5.206	344	400.197,479 326.108,939	345	400.197,222 326.109,551	0.663	345	400.197,222 326.109,551	346	400.195,33 326.114,048	4.879
346	400.195,33 326.114,048	347	400.194,612 326.115,754	1.851	347	400.194,612 326.115,754	348	400.193,697 326.117,929	2.36	348	400.193,697 326.117,929	349	400.192,67 326.120,371	2.649
349	400.192,67 326.120,371	350	400.188,439 326.130,428	10.911	350	400.188,439 326.130,428	351	400.185,15 326.138,246	8.482	351	400.185,15 326.138,246	352	400.183,169 326.142,954	5.107
352	400.183,169 326.142,954	353	400.181,546 326.146,812	4.185	353	400.181,546 326.146,812	354	400.177,754 326.155,826	9.779	354	400.177,754 326.155,826	355	400.176,045 326.159,889	4.408
355	400.176,045 326.159,889	356	400.175,326 326.161,597	1.854	356	400.175,326 326.161,597	357	400.173,568 326.165,777	4.535	357	400.173,568 326.165,777	358	400.172,736 326.167,754	2.145
358	400.172,736 326.167,754	359	400.172,231 326.168,954	1.302	359	400.172,231 326.168,954	360	400.167,028 326.181,324	13.419	360	400.167,028 326.181,324	361	400.166,779 326.181,914	0.641
361	400.166,779 326.181,914	362	400.163,882 326.188,801	7.471	362	400.163,882 326.188,801	363	400.161,799 326.193,752	5.372	363	400.161,799 326.193,752	364	400.161,504 326.194,453	0.761
364	400.161,504 326.194,453	365	400.161,362 326.194,791	0.366	365	400.161,362 326.194,791	366	400.155,494 326.208,74	15.134	366	400.155,494 326.208,74	367	400.155,055 326.209,782	1.13
367	400.155,055 326.209,782	368	400.154,015 326.212,256	2.684	368	400.154,015 326.212,256	369	400.150,716 326.220,098	8.507	369	400.150,716 326.220,098	370	400.149,534 326.222,907	3.048
370	400.149,534 326.222,907	371	400.149,197 326.223,707	0.868	371	400.149,197 326.223,707	372	400.147,387 326.228,01	4.668	372	400.147,387 326.228,01	373	400.145,702 326.232,017	4.347
373	400.145,702 326.232,017	374	400.144,56 326.234,731	2.944	374	400.144,56 326.234,731	375	400.144,262 326.235,439	0.768	375	400.144,262 326.235,439	376	400.142,491 326.239,649	4.568
376	400.142,491 326.239,649	377	400.141,443 326.242,14	2.702	377	400.141,443 326.242,14	378	400.140,079 326.245,382	3.518	378	400.140,079 326.245,382	379	400.138,083 326.250,127	5.148
379	400.138,083 326.250,127	380	400.134,521 326.258,593	9.184	380	400.134,521 326.258,593	381	400.130,91 326.267,176	9.312	381	400.130,91 326.267,176	382	400.130,369 326.268,463	1.396
382	400.130,369 326.268,463	383	400.129,703 326.270,047	1.719	383	400.129,703 326.270,047	384	400.126,444 326.277,792	8.402	384	400.126,444 326.277,792	385	400.125,86 326.279,183	1.508
385	400.125,86 326.279,183	386	400.125,402 326.280,271	1.181	386	400.125,402 326.280,271	387	400.123,678 326.284,368	4.445	387	400.123,678 326.284,368	388	400.123,234 326.285,424	1.145
388	400.123,234 326.285,424	389	400.122,808 326.286,437	1.099	389	400.122,808 326.286,437	390	400.120,149 326.292,758	6.858	390	400.120,149 326.292,758	391	400.117,872 326.298,169	5.87
391	400.117,872 326.298,169	392	400.115,272 326.304,35	6.706	392	400.115,272 326.304,35	393	400.112,994 326.309,766	5.875	393	400.112,994 326.309,766	394	400.112,686 326.310,497	0.793
394	400.112,686 326.310,497	395	400.111,17 326.314,102	3.911	395	400.111,17 326.314,102	396	400.109,722 326.317,541	3.732	396	400.109,722 326.317,541	397	400.106,939 326.324,157	7.178
397	400.106,939 326.324,157	398	400.104,069 326.330,98	7.402	398	400.104,069 326.330,98	399	400.101,291 326.337,583	7.164	399	400.101,291 326.337,583	400	400.100,28 326.339,988	2.608
400	400.100,28 326.339,988	401	400.098,965 326.343,112	3.39	401	400.098,965 326.343,112	402	400.098,754 326.343,615	0.546	402	400.098,754 326.343,615	403	400.096,06 326.350,017	6.946
403	400.096,06 326.350,017	404	400.095,983 326.350,2	0.199	404	400.095,983 326.350,2	405	400.093,459 326.356,2	6.509	405	400.093,459 326.356,2	406	400.091,34 326.361,237	5.464
406	400.091,34 326.361,237	407	400.090,006 326.364,409	3.441	407	400.090,006 326.364,409	408	400.085,61 326.374,858	11.337	408	400.085,61 326.374,858	409	400.080,834 326.384,481	10.742
409	400.080,834 326.384,481	410	400.077,598 326.391,002	7.28	410	400.077,598 326.391,002	411	400.076,551 326.393,111	2.355	411	400.076,551 326.393,111	412	400.075,469 326.395,291	2.434
412	400.075,469 326.395,291	413	400.072,678 326.400,914	6.276	413	400.072,678 326.400,914	414	400.071,541 326.403,205	2.558	414	400.071,541 326.403,205	415	400.064,851 326.416,684	15.048

Punct început	X / Y	Punct sfârșit	X / Y	Lungime segment	Punct început	X / Y	Punct sfârșit	X / Y	Lungime segment	Punct început	X / Y	Punct sfârșit	X / Y	Lungime segment
415	400.064,851 326.416,684	416	400.060,191 326.426,073	10.482	416	400.060,191 326.426,073	417	400.056,2 326.434,115	8.977	417	400.056,2 326.434,115	418	400.048,995 326.448,631	16.206
418	400.048,995 326.448,631	419	400.048,408 326.449,814	1.32	419	400.048,408 326.449,814	420	400.047,772 326.451,095	1.43	420	400.047,772 326.451,095	421	400.045,787 326.455,096	4.466
421	400.045,787 326.455,096	422	400.045,492 326.455,69	0.664	422	400.045,492 326.455,69	423	400.045,285 326.456,106	0.464	423	400.045,285 326.456,106	424	400.038,653 326.469,468	14.918
424	400.038,653 326.469,468	425	400.037,94 326.470,906	1.605	425	400.037,94 326.470,906	426	400.034,519 326.477,799	7.695	426	400.034,519 326.477,799	427	400.029,389 326.488,135	11.54
427	400.029,389 326.488,135	428	400.028,926 326.489,067	1.04	428	400.028,926 326.489,067	429	400.024,472 326.498,042	10.02	429	400.024,472 326.498,042	430	400.020,358 326.506,33	9.253
430	400.020,358 326.506,33	431	400.019,808 326.507,439	1.238	431	400.019,808 326.507,439	432	400.017,027 326.513,041	6.254	432	400.017,027 326.513,041	433	400.014,622 326.517,887	5.411
433	400.014,622 326.517,887	434	400.011,846 326.523,481	6.244	434	400.011,846 326.523,481	435	400.011,436 326.524,307	0.922	435	400.011,436 326.524,307	436	400.008,107 326.531,014	7.488
436	400.008,107 326.531,014	437	400.001,098 326.545,136	15.766	437	400.001,098 326.545,136	438	400.000,109 326.547,128	2.224	438	400.000,109 326.547,128	439	400.000,027 326.547,294	0.186
439	400.000,027 326.547,294	440	399.995,694 326.556,025	9.746	440	399.995,694 326.556,025	441	399.995,506 326.556,403	0.423	441	399.995,506 326.556,403	442	399.995,163 326.557,094	0.771
442	399.995,163 326.557,094	443	399.992,123 326.563,22	6.839	443	399.992,123 326.563,22	444	399.988,841 326.569,832	7.381	444	399.988,841 326.569,832	445	399.988,29 326.570,942	1.24
445	399.988,29 326.570,942	446	399.986,809 326.573,926	3.331	446	399.986,809 326.573,926	447	399.984,988 326.577,596	4.097	447	399.984,988 326.577,596	448	399.981,738 326.583,845	7.043
448	399.981,738 326.583,845	449	399.976,012 326.594,855	12.41	449	399.976,012 326.594,855	450	399.975,492 326.595,856	1.128	450	399.975,492 326.595,856	451	399.966,887 326.612,402	18.65
451	399.966,887 326.612,402	452	399.966,148 326.613,823	1.601	452	399.966,148 326.613,823	453	399.965,606 326.614,864	1.174	453	399.965,606 326.614,864	454	399.964,688 326.616,63	1.99
454	399.964,688 326.616,63	455	399.961,303 326.623,139	7.336	455	399.961,303 326.623,139	456	399.961,144 326.623,444	0.344	456	399.961,144 326.623,444	457	399.959,324 326.626,945	3.946
457	399.959,324 326.626,945	458	399.956,573 326.632,236	5.964	458	399.956,573 326.632,236	459	399.956,5 326.632,375	0.157	459	399.956,5 326.632,375	460	399.955,311 326.634,661	2.577
460	399.955,311 326.634,661	461	399.954,754 326.635,733	1.208	461	399.954,754 326.635,733	462	399.953,565 326.638,019	2.576	462	399.953,565 326.638,019	463	399.951,12 326.642,721	5.3
463	399.951,12 326.642,721	464	399.950,671 326.643,584	0.974	464	399.950,671 326.643,584	465	399.950,142 326.644,6	1.145	465	399.950,142 326.644,6	466	399.947,441 326.649,794	5.855
466	399.947,441 326.649,794	467	399.947,082 326.650,486	0.779	467	399.947,082 326.650,486	468	399.945,232 326.654,042	4.009	468	399.945,232 326.654,042	469	399.939,851 326.664,39	11.663
469	399.939,851 326.664,39	470	399.939,698 326.664,685	0.332	470	399.939,698 326.664,685	471	399.939,439 326.665,182	0.56	471	399.939,439 326.665,182	1	399.939,065 326.665,856	0.771

** Lungimile segmentelor sunt determinate în planul de proiecție Stereo 70 și sunt rotunjite la 1 milimetru.

*** Distanța dintre puncte este formată din segmente cumulate ce sunt mai mici decât valoarea 1 milimetru.

**DATE DESPRE IMOBILUL NR. 3929**

Oficiul de Cadastru și Publicitate Imobiliară DOLJ
Biroul de Cadastru și Publicitate Imobiliară Craiova

A. Partea I. Descrierea imobilului

TEREN Extravilan

Adresa: Jud. Dolj, T18, P75

Nr. Crt	Nr cadastral Nr. topografic	Suprafața* (mp)	Observații / Referințe
A1		2.300	Sector cadastral:14 Teren neimprejmuit;

B. Partea II. Proprietari și acte

Inscrieri privitoare la dreptul de proprietate și alte drepturi reale		Referințe
/		
Act Administrativ nr. Titlu de proprietate 683-48128, din 18/02/1997 emis de CJSIPT Dolj;		
B1	Inscrierea provizorie, drept de PROPRIETATE, dobandit prin Reconstituire, cota actuala 1/1, cota initiala 1/1 1) SÎRBU CONSTANTIN	A1
Act Administrativ nr. Titlu de proprietate 1341-59364, din 12/11/1998 emis de CJSIPT Dolj;		
B2	Inscrierea provizorie, drept de PROPRIETATE, dobandit prin Reconstituire, cota actuala 1/1, cota initiala 1/1 1) SÎRBU CONSTANTIN	A1
Act Normativ nr. Legea 7, din 13/03/1996 emis de Parlamentul Romaniei;		
B3	Se noteaza suprapunerea reala a doua acte de proprietate asupra imobilului A1: Titlul de proprietate 683-48128/18.02.1997 prin care s-a intabulat dreptul de proprietate in favoarea numitului SÎRBU I CONSTANTIN si Titlul de proprietate 1341-59364/12.11.1998 prin care s-a intabulat dreptul de proprietate in favoarea numitului SÎRBU I CONSTANTIN	A1

C. Partea III. SARCINI .


Inscrieri privind dezmembramintele dreptului de proprietate, drepturi reale de garanție și sarcini	Referințe
NU SUNT	

Anexa Nr. 1 La Partea I

Teren

Nr cadastral	Suprafața (mp)*	Observații / Referințe
	2.300	

* Suprafața este determinată în planul de proiecție Stereo 70.



Date referitoare la teren

Crt	Categorie folosință	Intra vilan	Suprafața (mp)	Tarla	Parcelă	Nr. topo	Observații / Referințe
1	arabil	NU	2.300	18	75	-	

Lungime Segmente

1) Valorile lungimilor segmentelor sunt obținute din proiecție în plan.

Punct început	X / Y	Punct sfârșit	X / Y	Lungime segment (** (m)
1	399.805,479 326.227,33	2	399.806,985 326.224,547	3.165
2	399.806,985 326.224,547	3	399.808,976 326.220,871	4.18
3	399.808,976 326.220,871	4	400.076,712 326.383,79	313.409
4	400.076,712 326.383,79	5	400.073,438 326.390,385	7.363
5	400.073,438 326.390,385	6	400.058,84 326.381,501	17.089

Punct început	X / Y	Punct sfârșit	X / Y	Lungime segment (** (m)
6	400.058,84 326.381,501	1	399.805,479 326.227,33	296.581

** Lungimile segmentelor sunt determinate în planul de proiecție Stereo 70 și sunt rotunjite la 1 milimetru.

*** Distanța dintre puncte este formată din segmente cumulate ce sunt mai mici decât valoarea 1 milimetru.

**DATE DESPRE IMOBILUL NR. 3944**

Oficiul de Cadastru și Publicitate Imobiliară DOLJ
Biroul de Cadastru și Publicitate Imobiliară Craiova

A. Partea I. Descrierea imobilului

TEREN Extravilan

Adresa: Jud. Dolj, T18, P74

Nr. Crt	Nr cadastral Nr. topografic	Suprafața* (mp)	Observații / Referințe
A1		4.832	Sector cadastral:14 Teren neimprejmuit;

B. Partea II. Proprietari și acte

Inscrieri privitoare la dreptul de proprietate și alte drepturi reale	Referințe
/	
Act Administrativ nr. Titlu de proprietate 276-58989, din 17/04/1996 emis de CJSIPT Dolj;	
B1	A1
Intabulare, drept de PROPRIETATE, dobandit prin Reconstituire, cota actuala 1/1, cota initiala 1/1	
1) PRIOTEASA DUMITRU	

C. Partea III. SARCINI .

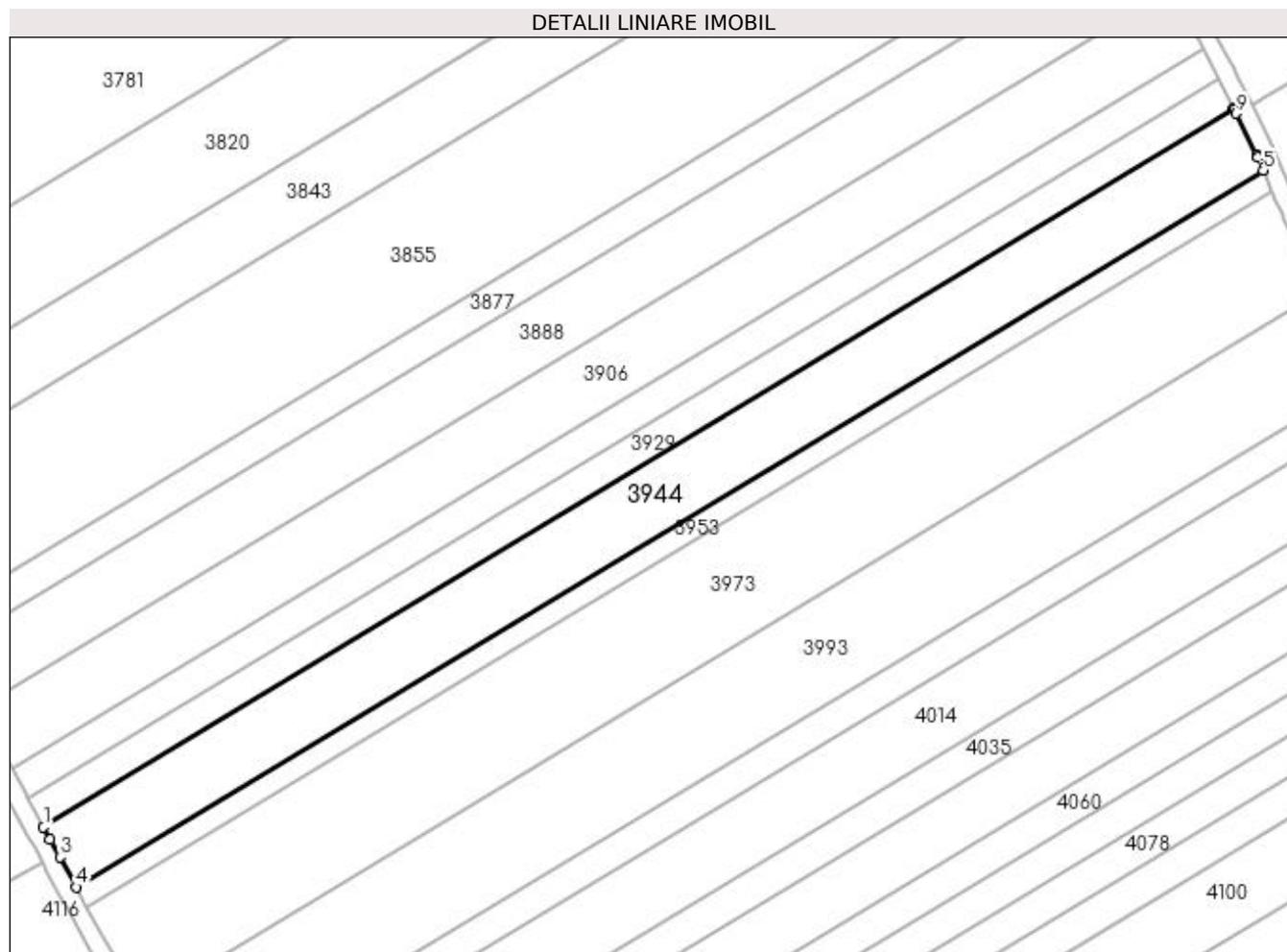
Inscrieri privind dezmembramintele dreptului de proprietate, drepturi reale de garanție și sarcini	Referințe
NU SUNT	

Anexa Nr. 1 La Partea I

Teren

Nr cadastral	Suprafața (mp)*	Observații / Referințe
	4.832	

* Suprafața este determinată în planul de proiecție Stereo 70.



Date referitoare la teren

Crt	Categorie folosință	Intra vilan	Suprafața (mp)	Tarla	Parcelă	Nr. topo	Observații / Referințe
1	arabil	NU	4.832	18	74	-	Parcela gresita in TDP - P71

Lungime Segmente

1) Valorile lungimilor segmentelor sunt obținute din proiecție în plan.

Punct început	X / Y	Punct sfârșit	X / Y	Lungime segment (** (m)
1	399.808,976 326.220,871	2	399.810,497 326.218,06	3.196
2	399.810,497 326.218,06	3	399.812,644 326.214,096	4.508
3	399.812,644 326.214,096	4	399.816,332 326.207,282	7.747
4	399.816,332 326.207,282	5	400.083,401 326.369,795	312.627
5	400.083,401 326.369,795	6	400.082,15 326.372,766	3.224

Punct început	X / Y	Punct sfârșit	X / Y	Lungime segment (** (m)
6	400.082,15 326.372,766	7	400.081,971 326.373,192	0.462
7	400.081,971 326.373,192	8	400.081,96 326.373,216	0.027
8	400.081,96 326.373,216	9	400.077,251 326.382,703	10.591
9	400.077,251 326.382,703	10	400.076,766 326.383,679	1.09
10	400.076,766 326.383,679	11	400.076,712 326.383,79	0.123
11	400.076,712 326.383,79	1	399.808,976 326.220,871	313.409

** Lungimile segmentelor sunt determinate în planul de proiecție Stereo 70 și sunt rotunjite la 1 milimetru.

*** Distanța dintre puncte este formată din segmente cumulate ce sunt mai mici decât valoarea 1 milimetru.

**DATE DESPRE IMOBILUL NR. 3953**

Oficiul de Cadastru și Publicitate Imobiliară DOLJ
Biroul de Cadastru și Publicitate Imobiliară Craiova

A. Partea I. Descrierea imobilului

TEREN Extravilan

Adresa: Jud. Dolj, T18, P73

Nr. Crt	Nr cadastral Nr. topografic	Suprafața* (mp)	Observații / Referințe
A1		1.600	Sector cadastral:14 Teren neimprejmuit;

B. Partea II. Proprietari și acte

Inscrieri privitoare la dreptul de proprietate și alte drepturi reale	Referințe
/	
Act Administrativ nr. Titlu de proprietate 1467-59556, din 01/02/1999 emis de CJSIPT Dolj;	
B1	A1
Intabulare, drept de PROPRIETATE, dobandit prin Reconstituire, cota actuala 1/1, cota initiala 1/1 1) ȘERBAN ION	

C. Partea III. SARCINI .

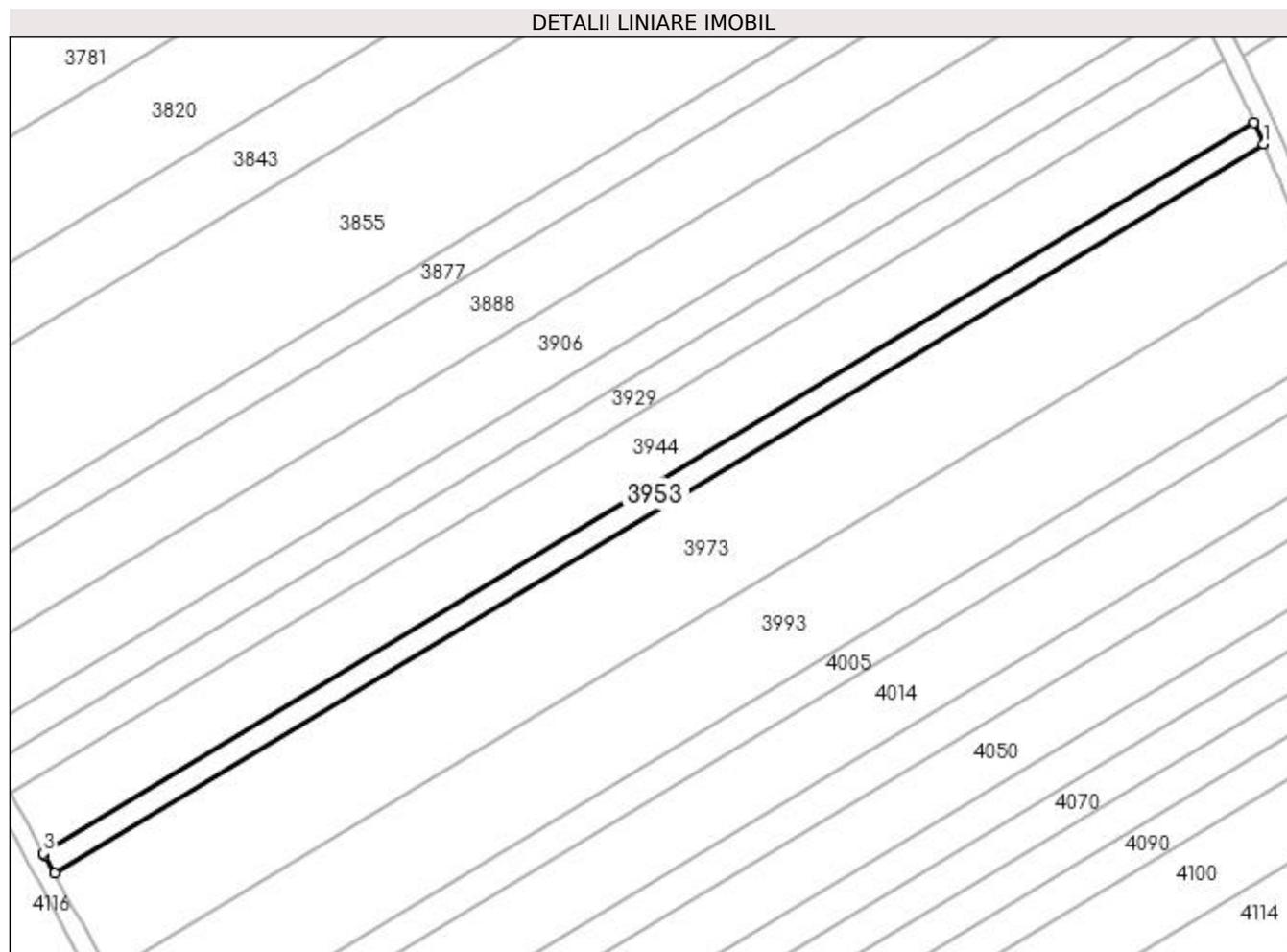
Inscrieri privind dezmembramintele dreptului de proprietate, drepturi reale de garanție și sarcini	Referințe
NU SUNT	

Anexa Nr. 1 La Partea I

Teren

Nr cadastral	Suprafața (mp)*	Observații / Referințe
	1.600	

* Suprafața este determinată în planul de proiecție Stereo 70.



Date referitoare la teren

Crt	Categorie folosință	Intra vilan	Suprafața (mp)	Tarla	Parcelă	Nr. topo	Observații / Referințe
1	arabil	NU	1.600	18	73	-	

Lungime Segmente

1) Valorile lungimilor segmentelor sunt obținute din proiecție în plan.

Punct început	X / Y	Punct sfârșit	X / Y	Lungime segment (** (m)
1	400.085,409 326.365,021	2	400.083,401 326.369,795	5.179
2	400.083,401 326.369,795	3	399.816,332 326.207,282	312.627
3	399.816,332 326.207,282	4	399.816,579 326.206,827	0.518
4	399.816,579 326.206,827	5	399.818,774 326.202,772	4.611
5	399.818,774 326.202,772	1	400.085,409 326.365,021	312.12

**** Lungimile segmentelor sunt determinate în planul de proiecție Stereo 70 și sunt rotunjite la 1 milimetru.**

***** Distanța dintre puncte este formată din segmente cumulate ce sunt mai mici decât valoarea 1 milimetru.**

**DATE DESPRE IMOBILUL NR. 3971**

Oficiul de Cadastru și Publicitate Imobiliară DOLJ
Biroul de Cadastru și Publicitate Imobiliară Craiova

A. Partea I. Descrierea imobilului

TEREN Extravilan

Adresa: Jud. Dolj, T18, P19

Nr. Crt	Nr cadastral Nr. topografic	Suprafața* (mp)	Observații / Referințe
A1		19.992	Sector cadastral:14 Teren neimprejmuit;

B. Partea II. Proprietari și acte

Inscrieri privitoare la dreptul de proprietate și alte drepturi reale		Referințe
/		
Act Notarial nr. Certificat de mostenitor 8, din 12/02/2010 emis de NP Ilie Victor Florea;		
B1	Intabulare, drept de PROPRIETATE, dobandit prin Succesiune, cota actuala 2/8, cota initiala 2/8 1) BARBU RITA DEFUNCT:Da	A1
B2	Intabulare, drept de PROPRIETATE, dobandit prin Succesiune, cota actuala 3/8, cota initiala 3/8 1) STaicu AURELIA	A1
B3	Intabulare, drept de PROPRIETATE, dobandit prin Succesiune, cota actuala 3/8, cota initiala 3/8 1) BARBU MARIAN	A1

C. Partea III. SARCINI .

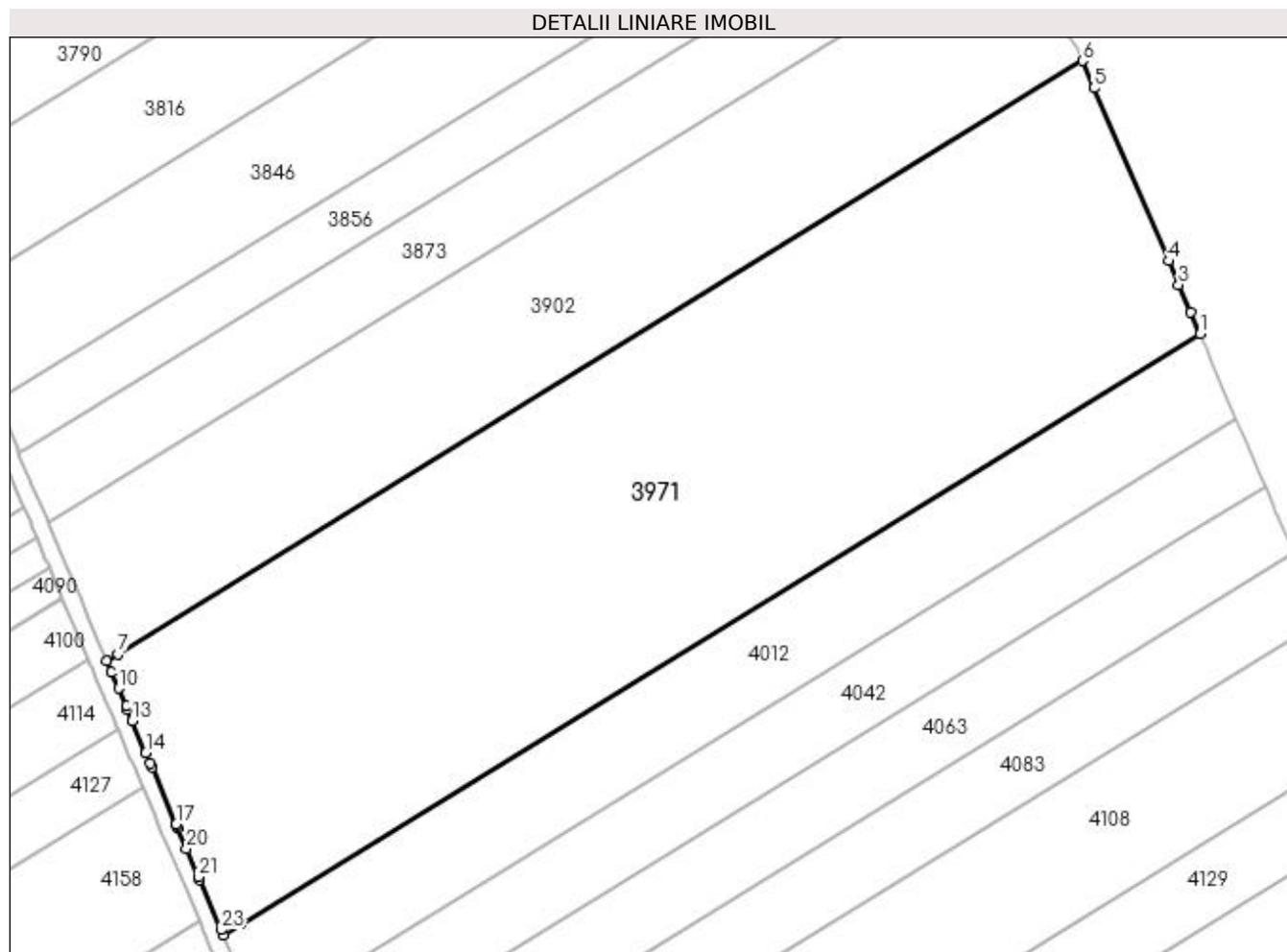
Inscrieri privind dezmembramintele dreptului de proprietate, drepturi reale de garanție și sarcini	Referințe
NU SUNT	

Anexa Nr. 1 La Partea I

Teren

Nr cadastral	Suprafața (mp)*	Observații / Referințe
	19.992	

* Suprafața este determinată în planul de proiecție Stereo 70.



Date referitoare la teren

Crt	Categorie folosință	Intravilan	Suprafața (mp)	Tarla	Parcelă	Nr. topo	Observații / Referințe
1	arabil	NU	19.992	18	19	-	

Lungime Segmente

1) Valorile lungimilor segmentelor sunt obținute din proiecție în plan.

Punct început	X / Y	Punct sfârșit	X / Y	Lungime segment (** (m)
1	400.409,625 326.314,624	2	400.407,325 326.320,021	5.867
3	400.404,494 326.326,663	4	400.402,013 326.332,483	6.327
5	400.383,987 326.374,777	6	400.381,156 326.381,42	7.22
7	400.147,207 326.236,372	8	400.144,56 326.234,731	3.114
9	400.145,702 326.232,017	10	400.147,387 326.228,01	4.347

Punct început	X / Y	Punct sfârșit	X / Y	Lungime segment (** (m)
2	400.407,325 326.320,021	3	400.404,494 326.326,663	7.22
4	400.402,013 326.332,483	5	400.383,987 326.374,777	45.975
6	400.381,156 326.381,42	7	400.147,207 326.236,372	275.266
8	400.144,56 326.234,731	9	400.145,702 326.232,017	2.944
10	400.147,387 326.228,01	11	400.149,197 326.223,707	4.668

Punct început	X / Y	Punct sfârșit	X / Y	Lungime segment (** (m)
11	400.149,197 326.223,707	12	400.149,534 326.222,907	0.868
13	400.150,716 326.220,098	14	400.154,015 326.212,256	8.507
15	400.155,055 326.209,782	16	400.155,494 326.208,74	1.13
17	400.161,362 326.194,791	18	400.161,504 326.194,453	0.366
19	400.161,799 326.193,752	20	400.163,882 326.188,801	5.372
21	400.166,779 326.181,914	22	400.167,028 326.181,324	0.641
23	400.172,231 326.168,954	24	400.172,736 326.167,754	1.302
25	400.177,051 326.170,429	1	400.409,625 326.314,624	273.648

Punct început	X / Y	Punct sfârșit	X / Y	Lungime segment (** (m)
12	400.149,534 326.222,907	13	400.150,716 326.220,098	3.048
14	400.154,015 326.212,256	15	400.155,055 326.209,782	2.684
16	400.155,494 326.208,74	17	400.161,362 326.194,791	15.134
18	400.161,504 326.194,453	19	400.161,799 326.193,752	0.761
20	400.163,882 326.188,801	21	400.166,779 326.181,914	7.471
22	400.167,028 326.181,324	23	400.172,231 326.168,954	13.419
24	400.172,736 326.167,754	25	400.177,051 326.170,429	5.076

** Lungimile segmentelor sunt determinate în planul de proiecție Stereo 70 și sunt rotunjite la 1 milimetru.

*** Distanța dintre puncte este formată din segmente cumulate ce sunt mai mici decât valoarea 1 milimetru.

**DATE DESPRE IMOBILUL NR. 3973**

Oficiul de Cadastru și Publicitate Imobiliară DOLJ
 Biroul de Cadastru și Publicitate Imobiliară Craiova

A. Partea I. Descrierea imobilului

TEREN Extravilan

Adresa: Jud. Dolj, TARLA 18, PARCELA 72

Nr. Crt	Nr cadastral Nr. topografic	Suprafața* (mp)	Observații / Referințe
A1	31510	7.800	Sector cadastral:14 Teren neimprejmuit;

B. Partea II. Proprietari și acte

Inscrieri privitoare la dreptul de proprietate și alte drepturi reale	Referințe
115800 / 15/06/2020	
Contract De Vânzare-Cumpărare nr. 138, din 11/06/2020 emis de Ionascu Nicolae;	
B1	A1
Intabulare, drept de PROPRIETATE, dobandit prin Conventie, cota actuala 1/1, cota initiala 1/1 1) MARTIE LEONARD-CLAUDIU	

C. Partea III. SARCINI .

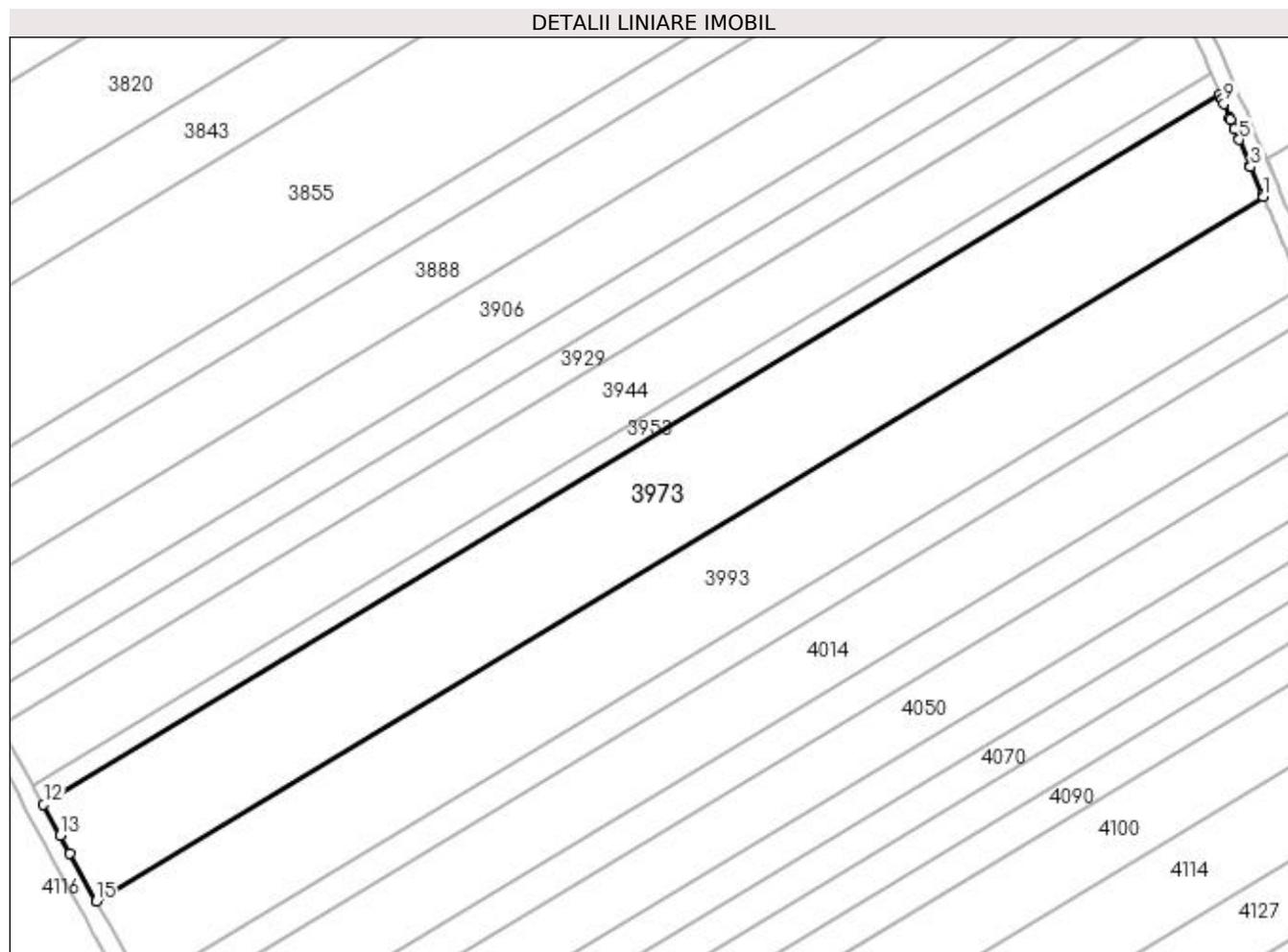
Inscrieri privind dezmembramintele dreptului de proprietate, drepturi reale de garanție și sarcini	Referințe
NU SUNT	

Anexa Nr. 1 La Partea I

Teren

Nr cadastral	Suprafața (mp)*	Observații / Referințe
31510	7.800	

* Suprafața este determinată în planul de proiecție Stereo 70.



Date referitoare la teren

Crt	Categorie folosință	Intra vilan	Suprafața (mp)	Tarla	Parcelă	Nr. topo	Observații / Referințe
1	arabil	NU	7.800	18	72	-	

Lungime Segmente

1) Valorile lungimilor segmentelor sunt obținute din proiecție în plan.

Punct început	X / Y	Punct sfârșit	X / Y	Lungime segment (** (m)
1	400.095,246 326.341,637	2	400.095,067 326.342,064	0.464
2	400.095,067 326.342,064	3	400.092,374 326.348,466	6.945
3	400.092,374 326.348,466	4	400.092,296 326.348,649	0.199
4	400.092,296 326.348,649	5	400.089,772 326.354,649	6.509
5	400.089,772 326.354,649	6	400.088,737 326.357,11	2.67

Punct început	X / Y	Punct sfârșit	X / Y	Lungime segment (** (m)
6	400.088,737 326.357,11	7	400.087,858 326.359,198	2.266
7	400.087,858 326.359,198	8	400.087,653 326.359,686	0.529
8	400.087,653 326.359,686	9	400.086,319 326.362,858	3.441
9	400.086,319 326.362,858	10	400.085,866 326.363,935	1.168
10	400.085,866 326.363,935	11	400.085,409 326.365,021	1.179
11	400.085,409 326.365,021	12	399.818,774 326.202,772	312.12
12	399.818,774 326.202,772	13	399.822,55 326.195,798	7.931
13	399.822,55 326.195,798	14	399.824,788 326.191,663	4.702
14	399.824,788 326.191,663	15	399.830,735 326.180,68	12.489
15	399.830,735 326.180,68	1	400.095,246 326.341,637	309.635

** Lungimile segmentelor sunt determinate în planul de proiecție Stereo 70 și sunt rotunjite la 1 milimetru.

*** Distanța dintre puncte este formată din segmente cumulate ce sunt mai mici decât valoarea 1 milimetru.

**DATE DESPRE IMOBILUL NR. 3980**

Oficiul de Cadastru și Publicitate Imobiliară DOLJ
Biroul de Cadastru și Publicitate Imobiliară Craiova

A. Partea I. Descrierea imobilului

TEREN Extravilan

Adresa: Jud. Dolj, T18, P185/3

Nr. Crt	Nr cadastral Nr. topografic	Suprafața* (mp)	Observații / Referințe
A1		3.000	Sector cadastral:14 Teren neimprejmuit;

B. Partea II. Proprietari și acte

Inscrieri privitoare la dreptul de proprietate și alte drepturi reale	Referințe
/	
Act Administrativ nr. Titlu de proprietate 425-59566, din 12/02/1997 emis de CJSIPT Dolj;	
B1	A1
Intabulare, drept de PROPRIETATE, dobandit prin Reconstituire, cota actuala 1/1, cota initiala 1/1 1) BUCIU ION	

C. Partea III. SARCINI .

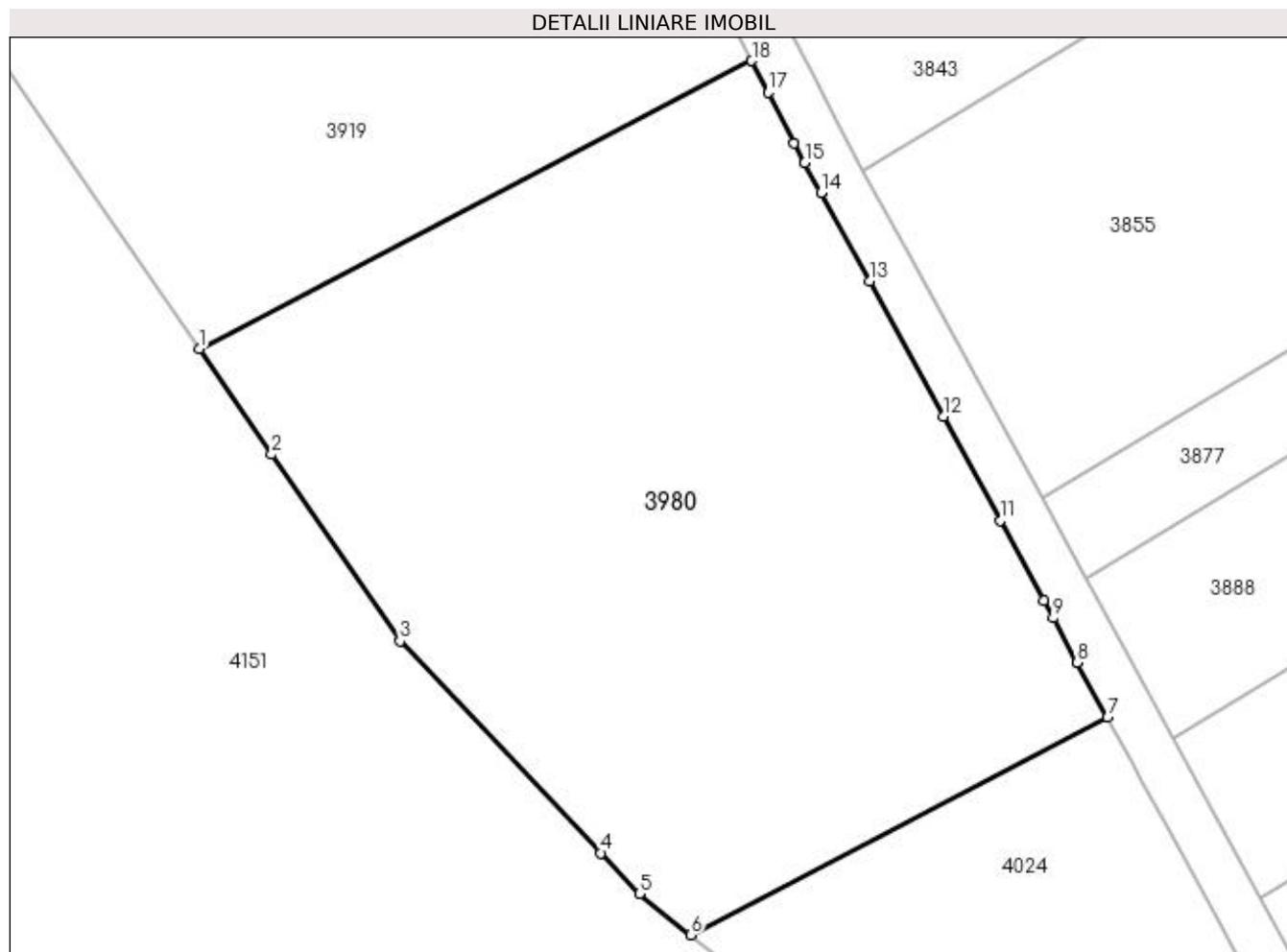
Inscrieri privind dezmembramintele dreptului de proprietate, drepturi reale de garanție și sarcini	Referințe
NU SUNT	

Anexa Nr. 1 La Partea I

Teren

Nr cadastral	Suprafața (mp)*	Observații / Referințe
	3.000	

* Suprafața este determinată în planul de proiecție Stereo 70.



Date referitoare la teren

Crt	Categorie folosință	Intravilan	Suprafața (mp)	Tarla	Parcelă	Nr. topo	Observații / Referințe
1	arabil	NU	3.000	18	185/3	-	

Lungime Segmente

1) Valorile lungimilor segmentelor sunt obținute din proiecție în plan.

Punct început	X / Y	Punct sfârșit	X / Y	Lungime segment (** (m)
1	399.712,726 326.280,55	2	399.718,814 326.271,621	10.807
2	399.718,814 326.271,621	3	399.729,588 326.255,82	19.124
3	399.729,588 326.255,82	4	399.746,466 326.237,876	24.635
4	399.746,466 326.237,876	5	399.749,696 326.234,442	4.714
5	399.749,696 326.234,442	6	399.754,01 326.230,95	5.55

Punct început	X / Y	Punct sfârșit	X / Y	Lungime segment (** (m)
6	399.754,01 326.230,95	7	399.789,012 326.249,344	39.541
7	399.789,012 326.249,344	8	399.786,48 326.254,021	5.318
8	399.786,48 326.254,021	9	399.784,444 326.257,783	4.278
9	399.784,444 326.257,783	10	399.783,643 326.259,262	1.682
10	399.783,643 326.259,262	11	399.779,988 326.266,011	7.675
11	399.779,988 326.266,011	12	399.775,21 326.274,838	10.037
12	399.775,21 326.274,838	13	399.769,016 326.286,278	13.009
13	399.769,016 326.286,278	14	399.764,948 326.293,792	8.545
14	399.764,948 326.293,792	15	399.763,587 326.296,306	2.859
15	399.763,587 326.296,306	16	399.762,674 326.297,993	1.919
16	399.762,674 326.297,993	17	399.760,504 326.302,255	4.782
17	399.760,504 326.302,255	18	399.759,138 326.304,939	3.012
18	399.759,138 326.304,939	1	399.712,726 326.280,55	52.43

** Lungimile segmentelor sunt determinate în planul de proiecție Stereo 70 și sunt rotunjite la 1 milimetru.

*** Distanța dintre puncte este formată din segmente cumulate ce sunt mai mici decât valoarea 1 milimetru.

**DATE DESPRE IMOBILUL NR. 3993**

Oficiul de Cadastru și Publicitate Imobiliară DOLJ
Biroul de Cadastru și Publicitate Imobiliară Craiova

A. Partea I. Descrierea imobilului

TEREN Extravilan

Adresa: Jud. Dolj, T18, P71

Nr. Crt	Nr cadastral Nr. topografic	Suprafața* (mp)	Observații / Referințe
A1	31755	6.800	Sector cadastral:14 Teren neimprejmuit;

B. Partea II. Proprietari și acte

Inscrieri privitoare la dreptul de proprietate și alte drepturi reale		Referințe
105112 / 06/06/2022		
Act Notarial nr. CM 218, din 07/12/2012 emis de BNP Defta Emil (act administrativ nr TDP. nr. 455-59566 din 12.02.1997, emis de Comisia Judeteana Dolj);		
B1	Intabulare, drept de PROPRIETATE, dobandit prin Succesiune, cota actuala 1/2, cota initiala 1/2 1) GHEORGHE MARIAN	A1
B2	Intabulare, drept de PROPRIETATE, dobandit prin Succesiune, cota actuala 1/2, cota initiala 1/2 1) MEHEDIŢU CONSTANTIN	A1

C. Partea III. SARCINI .

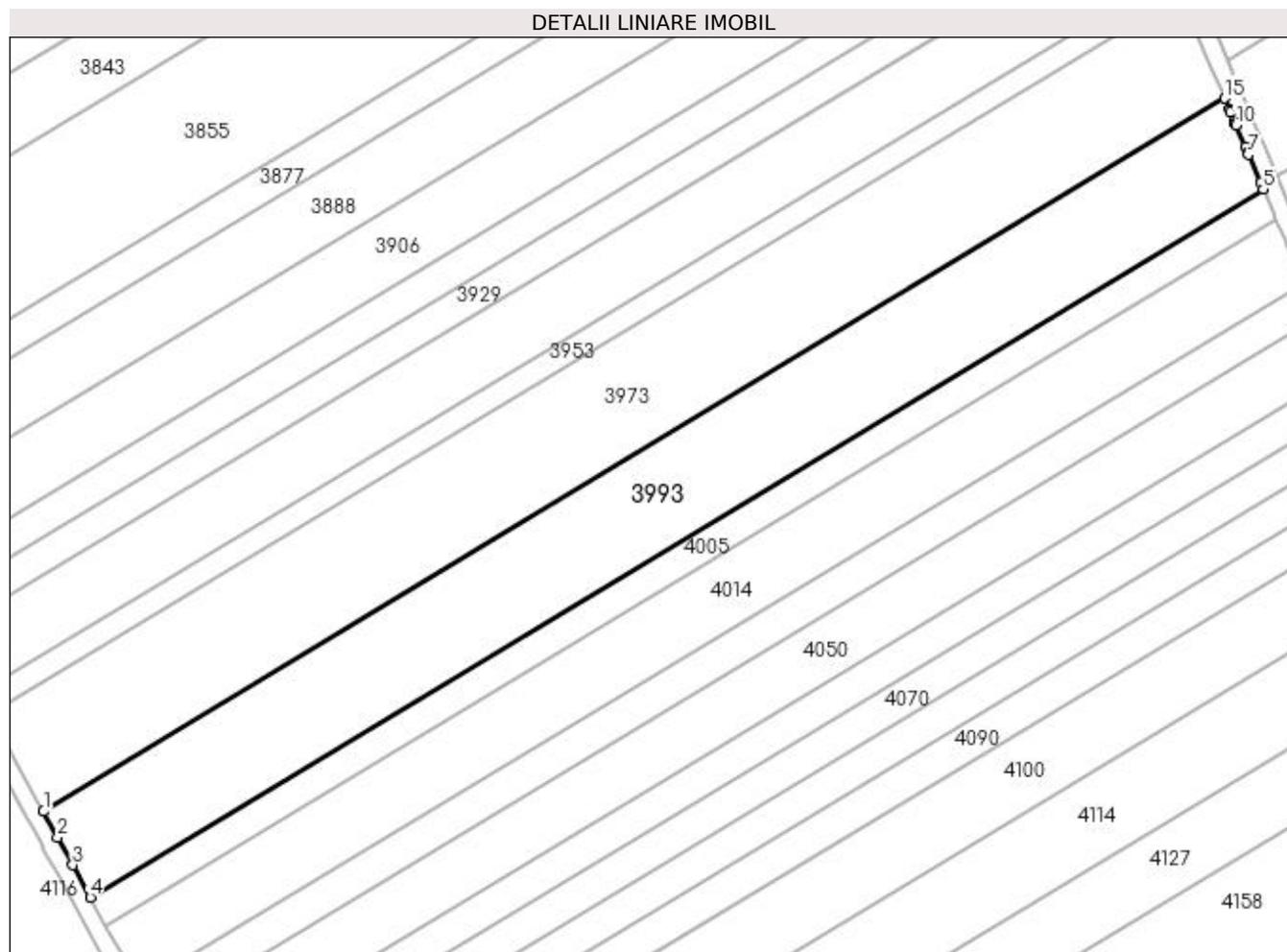
Inscrieri privind dezmembramintele dreptului de proprietate, drepturi reale de garanție și sarcini	Referințe
NU SUNT	

Anexa Nr. 1 La Partea I

Teren

Nr cadastral	Suprafața (mp)*	Observații / Referințe
31755	6.800	

* Suprafața este determinată în planul de proiecție Stereo 70.



Date referitoare la teren

Crt	Categorie folosință	Intra vilan	Suprafața (mp)	Tarla	Parcelă	Nr. topo	Observații / Referințe
1	arabil	NU	6.800	18	71	-	

Lungime Segmente

1) Valorile lungimilor segmentelor sunt obținute din proiecție în plan.

Punct început	X / Y	Punct sfârșit	X / Y	Lungime segment (** (m)
1	399.830,735 326.180,68	2	399.833,889 326.174,853	6.626
2	399.833,889 326.174,853	3	399.837,281 326.168,588	7.125
3	399.837,281 326.168,588	4	399.841,241 326.161,274	8.317
4	399.841,241 326.161,274	5	400.103,887 326.321,096	307.452
5	400.103,887 326.321,096	6	400.103,252 326.322,606	1.638

Punct început	X / Y	Punct sfârșit	X / Y	Lungime segment (** (m)
6	400.103,252 326.322,606	7	400.100,583 326.328,951	6.884
7	400.100,583 326.328,951	8	400.100,382 326.329,429	0.518
8	400.100,382 326.329,429	9	400.099,838 326.330,721	1.402
9	400.099,838 326.330,721	10	400.097,805 326.335,555	5.243
10	400.097,805 326.335,555	11	400.097,604 326.336,032	0.518
11	400.097,604 326.336,032	12	400.097,42 326.336,471	0.476
12	400.097,42 326.336,471	13	400.096,593 326.338,436	2.132
13	400.096,593 326.338,436	14	400.096,335 326.339,048	0.664
14	400.096,335 326.339,048	15	400.095,246 326.341,637	2.808
15	400.095,246 326.341,637	1	399.830,735 326.180,68	309.635

** Lungimile segmentelor sunt determinate în planul de proiecție Stereo 70 și sunt rotunjite la 1 milimetru.

*** Distanța dintre puncte este formată din segmente cumulate ce sunt mai mici decât valoarea 1 milimetru.

**DATE DESPRE IMOBILUL NR. 4005**

Oficiul de Cadastru și Publicitate Imobiliară DOLJ
Biroul de Cadastru și Publicitate Imobiliară Craiova

A. Partea I. Descrierea imobilului

TEREN Extravilan

Adresa: Jud. Dolj, T18, P71/1

Nr. Crt	Nr cadastral Nr. topografic	Suprafața* (mp)	Observații / Referințe
A1		2.200	Sector cadastral:14 Teren neimprejmuit;

B. Partea II. Proprietari și acte

Inscrieri privitoare la dreptul de proprietate și alte drepturi reale	Referințe
/	
Act Administrativ nr. Titlu de proprietate 329-44708, din 24/04/1996 emis de CJSIPT Dolj;	
B1	A1
Intabulare, drept de PROPRIETATE, dobândit prin Reconstituire, cota actuala 1/1, cota initiala 1/1 1) BELU CONSTANTINA	

C. Partea III. SARCINI .

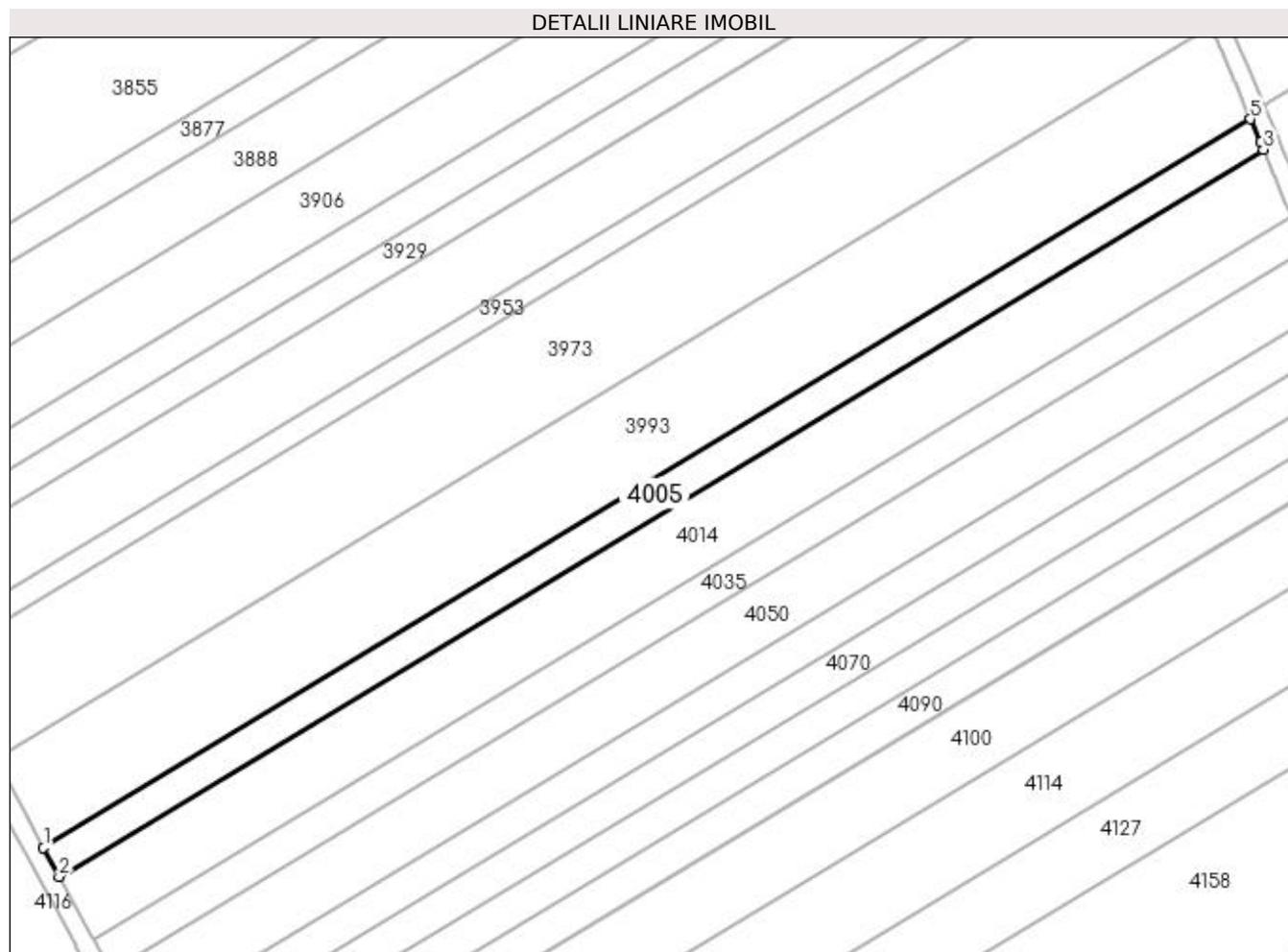
Inscrieri privind dezmembramintele dreptului de proprietate, drepturi reale de garanție și sarcini	Referințe
NU SUNT	

Anexa Nr. 1 La Partea I

Teren

Nr cadastral	Suprafața (mp)*	Observații / Referințe
	2.200	

* Suprafața este determinată în planul de proiecție Stereo 70.



Date referitoare la teren

Crt	Categorie folosință	Intra vilan	Suprafața (mp)	Tarla	Parcelă	Nr. topo	Observații / Referințe
1	arabil	NU	2.200	18	71/1	-	

Lungime Segmente

1) Valorile lungimilor segmentelor sunt obținute din proiecție în plan.

Punct început	X / Y	Punct sfârșit	X / Y	Lungime segment (** (m)
1	399.841,241 326.161,274	2	399.844,656 326.154,966	7.173
2	399.844,656 326.154,966	3	400.106,696 326.314,419	306.742
3	400.106,696 326.314,419	4	400.106,036 326.315,99	1.704
4	400.106,036 326.315,99	5	400.103,887 326.321,096	5.539
5	400.103,887 326.321,096	1	399.841,241 326.161,274	307.452

**** Lungimile segmentelor sunt determinate în planul de proiecție Stereo 70 și sunt rotunjite la 1 milimetru.**

***** Distanța dintre puncte este formată din segmente cumulate ce sunt mai mici decât valoarea 1 milimetru.**

**DATE DESPRE IMOBILUL NR. 4012**

Oficiul de Cadastru și Publicitate Imobiliară DOLJ
Biroul de Cadastru și Publicitate Imobiliară Craiova

A. Partea I. Descrierea imobilului

TEREN Extravilan

Adresa: Jud. Dolj, T18, P20

Nr. Crt	Nr cadastral Nr. topografic	Suprafața* (mp)	Observații / Referințe
A1		6.256	Sector cadastral:14 Teren neimprejmuit;

B. Partea II. Proprietari și acte

Inscrieri privitoare la dreptul de proprietate și alte drepturi reale	Referințe
/	
Act Administrativ nr. Titlu de proprietate 9258, din 08/11/2007 emis de CJSIPT Dolj;	
B1	A1
Intabulare, drept de PROPRIETATE, dobandit prin Reconstituire, cota actuala 1/1, cota initiala 1/1 1) GRINDEANU IOANA	

C. Partea III. SARCINI .

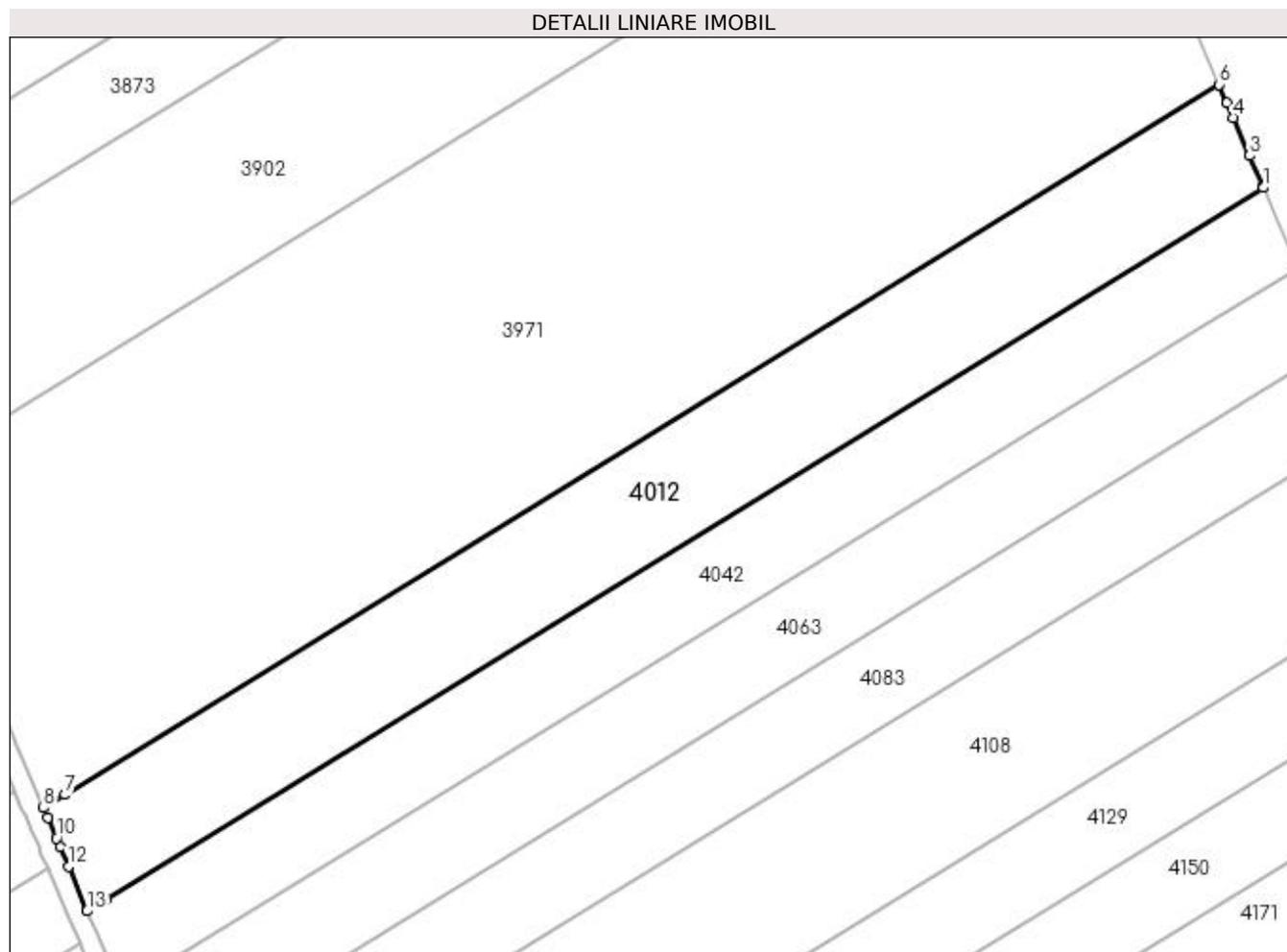
Inscrieri privind dezmembramintele dreptului de proprietate, drepturi reale de garanție și sarcini	Referințe
NU SUNT	

Anexa Nr. 1 La Partea I

Teren

Nr cadastral	Suprafața (mp)*	Observații / Referințe
	6.256	

* Suprafața este determinată în planul de proiecție Stereo 70.



Date referitoare la teren

Crt	Categorie folosință	Intra vilan	Suprafața (mp)	Tarla	Parcelă	Nr. topo	Observații / Referințe
1	arabil	NU	6.256	18	20	-	

Lungime Segmente

1) Valorile lungimilor segmentelor sunt obținute din proiecție în plan.

Punct început	X / Y	Punct sfârșit	X / Y	Lungime segment (** (m)
1	400.418,527 326.293,739	2	400.418,409 326.294,014	0.299
2	400.418,409 326.294,014	3	400.415,758 326.300,236	6.763
3	400.415,758 326.300,236	4	400.412,46 326.307,972	8.41
4	400.412,46 326.307,972	5	400.411,218 326.310,888	3.17
5	400.411,218 326.310,888	6	400.409,625 326.314,624	4.061

Punct început	X / Y	Punct sfârşit	X / Y	Lungime segment (** (m)
6	400.409,625 326.314,624	7	400.177,051 326.170,429	273.648
7	400.177,051 326.170,429	8	400.172,736 326.167,754	5.076
8	400.172,736 326.167,754	9	400.173,568 326.165,777	2.145
9	400.173,568 326.165,777	10	400.175,326 326.161,597	4.535
10	400.175,326 326.161,597	11	400.176,045 326.159,889	1.854
11	400.176,045 326.159,889	12	400.177,754 326.155,826	4.408
12	400.177,754 326.155,826	13	400.181,546 326.146,812	9.779
13	400.181,546 326.146,812	14	400.185,276 326.149,125	4.389
14	400.185,276 326.149,125	1	400.418,527 326.293,739	274.443

** Lungimile segmentelor sunt determinate în planul de proiecție Stereo 70 și sunt rotunjite la 1 milimetru.

*** Distanța dintre puncte este formată din segmente cumulate ce sunt mai mici decât valoarea 1 milimetru.

**DATE DESPRE IMOBILUL NR. 4014**

Oficiul de Cadastru și Publicitate Imobiliară DOLJ
Biroul de Cadastru și Publicitate Imobiliară Craiova

A. Partea I. Descrierea imobilului

TEREN Extravilan

Adresa: Jud. Dolj, T18, P70

Nr. Crt	Nr cadastral Nr. topografic	Suprafața* (mp)	Observații / Referințe
A1		4.832	Sector cadastral:14 Teren neimprejmuit;

B. Partea II. Proprietari și acte

Inscrieri privitoare la dreptul de proprietate și alte drepturi reale	Referințe
/	
Act Notarial nr. Certificat de mostenitor 34, din 02/03/2004 emis de NP Gheorghe Ciovisa;	
B1	A1
Intabulare, drept de PROPRIETATE, dobandit prin Succesiune, cota actuala 1/1, cota initiala 1/1 1) CIOBANU AURICA	

C. Partea III. SARCINI .

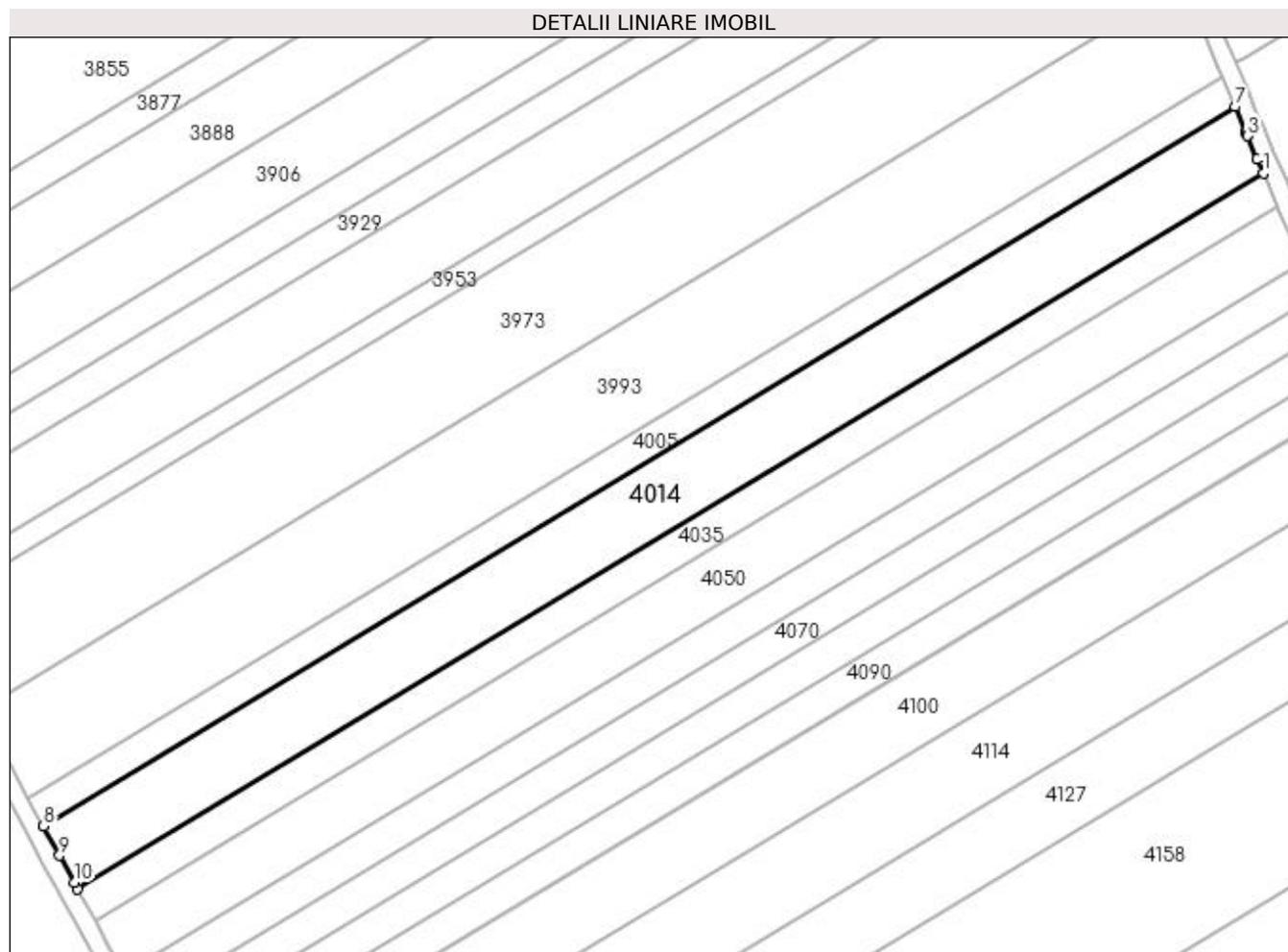
Inscrieri privind dezmembramintele dreptului de proprietate, drepturi reale de garanție și sarcini	Referințe
NU SUNT	

Anexa Nr. 1 La Partea I

Teren

Nr cadastral	Suprafața (mp)*	Observații / Referințe
	4.832	

* Suprafața este determinată în planul de proiecție Stereo 70.



Date referitoare la teren

Crt	Categorie folosință	Intra vilan	Suprafața (mp)	Tarla	Parcelă	Nr. topo	Observații / Referințe
1	arabil	NU	4.832	18	70	-	

Lungime Segmente

1) Valorile lungimilor segmentelor sunt obținute din proiecție în plan.

Punct început	X / Y	Punct sfârșit	X / Y	Lungime segment (** (m)
1	400.112,889 326.299,7	2	400.111,57 326.302,835	3.401
2	400.111,57 326.302,835	3	400.109,424 326.307,936	5.533
3	400.109,424 326.307,936	4	400.109,307 326.308,214	0.303
4	400.109,307 326.308,214	5	400.109,2 326.308,468	0.275
5	400.109,2 326.308,468	6	400.108,999 326.308,946	0.518

Punct început	X / Y	Punct sfârșit	X / Y	Lungime segment (** (m)
6	400.108,999 326.308,946	7	400.106,696 326.314,419	5.939
7	400.106,696 326.314,419	8	399.844,656 326.154,966	306.742
8	399.844,656 326.154,966	9	399.848,184 326.148,449	7.412
9	399.848,184 326.148,449	10	399.851,427 326.142,458	6.812
10	399.851,427 326.142,458	11	399.852,184 326.141,06	1.589
11	399.852,184 326.141,06	1	400.112,889 326.299,7	305.178

** Lungimile segmentelor sunt determinate în planul de proiecție Stereo 70 și sunt rotunjite la 1 milimetru.

*** Distanța dintre puncte este formată din segmente cumulate ce sunt mai mici decât valoarea 1 milimetru.

**DATE DESPRE IMOBILUL NR. 4024**

Oficiul de Cadastru și Publicitate Imobiliară DOLJ
Biroul de Cadastru și Publicitate Imobiliară Craiova

A. Partea I. Descrierea imobilului

TEREN Extravilan

Adresa: Jud. Dolj, T18, P185/4

Nr. Crt	Nr cadastral Nr. topografic	Suprafața* (mp)	Observații / Referințe
A1		1.600	Sector cadastral:14 Teren neimprejmuit;

B. Partea II. Proprietari și acte

Inscrieri privitoare la dreptul de proprietate și alte drepturi reale	Referințe
/	
Act Administrativ nr. Titlu de proprietate 438-59566, din 12/02/1997 emis de CJSIPT Dolj;	
B1	A1
Intabulare, drept de PROPRIETATE, dobandit prin Reconstituire, cota actuala 1/1, cota initiala 1/1 1) ZAMFIR MARIUS	

C. Partea III. SARCINI .

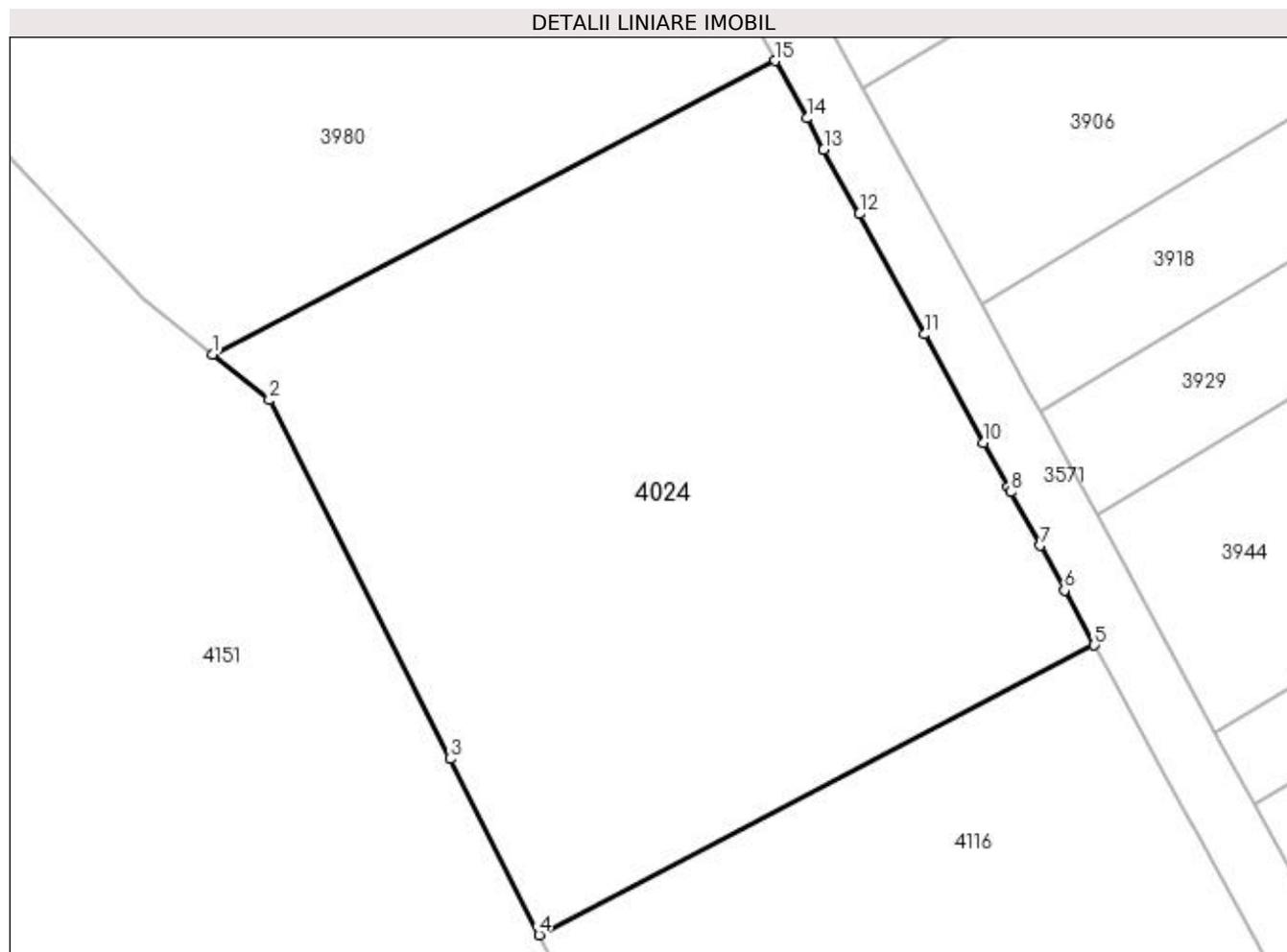
Inscrieri privind dezmembramintele dreptului de proprietate, drepturi reale de garanție și sarcini	Referințe
NU SUNT	

Anexa Nr. 1 La Partea I

Teren

Nr cadastral	Suprafața (mp)*	Observații / Referințe
	1.600	

* Suprafața este determinată în planul de proiecție Stereo 70.



Date referitoare la teren

Crt	Categorie folosință	Intravilan	Suprafața (mp)	Tarla	Parcelă	Nr. topo	Observații / Referințe
1	arabil	NU	1.600	18	185/4	-	

Lungime Segmente

1) Valorile lungimilor segmentelor sunt obținute din proiecție în plan.

Punct început	X / Y	Punct sfârșit	X / Y	Lungime segment (** (m)
1	399.754,01 326.230,95	2	399.757,55 326.228,084	4.555
2	399.757,55 326.228,084	3	399.768,794 326.205,598	25.141
3	399.768,794 326.205,598	4	399.774,304 326.194,578	12.32
4	399.774,304 326.194,578	5	399.808,837 326.212,725	39.011
5	399.808,837 326.212,725	6	399.806,98 326.216,156	3.901

Punct început	X / Y	Punct sfârşit	X / Y	Lungime segment (** (m)
6	399.806,98 326.216,156	7	399.805,458 326.218,966	3.196
7	399.805,458 326.218,966	8	399.803,633 326.222,338	3.834
8	399.803,633 326.222,338	9	399.803,468 326.222,643	0.346
9	399.803,468 326.222,643	10	399.801,961 326.225,426	3.165
10	399.801,961 326.225,426	11	399.798,291 326.232,205	7.709
11	399.798,291 326.232,205	12	399.794,21 326.239,742	8.572
12	399.794,21 326.239,742	13	399.792,014 326.243,799	4.612
13	399.792,014 326.243,799	14	399.790,96 326.245,745	2.213
14	399.790,96 326.245,745	15	399.789,012 326.249,344	4.093
15	399.789,012 326.249,344	1	399.754,01 326.230,95	39.541

** Lungimile segmentelor sunt determinate în planul de proiecţie Stereo 70 şi sunt rotunjite la 1 milimetru.

*** Distanţa dintre puncte este formată din segmente cumulate ce sunt mai mici decât valoarea 1 milimetru.

**DATE DESPRE IMOBILUL NR. 4035**

Oficiul de Cadastru și Publicitate Imobiliară DOLJ
 Biroul de Cadastru și Publicitate Imobiliară Craiova

A. Partea I. Descrierea imobilului

TEREN Extravilan

Adresa: Jud. Dolj, T18, P69

Nr. Crt	Nr cadastral Nr. topografic	Suprafața* (mp)	Observații / Referințe
A1		2.416	Sector cadastral:14 Teren neimprejmuit;

B. Partea II. Proprietari și acte

Inscrieri privitoare la dreptul de proprietate și alte drepturi reale	Referințe
/	
Act Notarial nr. Certificat de mostenitor 347, din 03/12/2021 emis de NP JIANU GEORGETA CRISTINA;	
B1	A1
Intabulare, drept de PROPRIETATE, dobandit prin Succesiune, cota actuala 1/1, cota initiala 1/1 1) CERCEL ION	

C. Partea III. SARCINI .

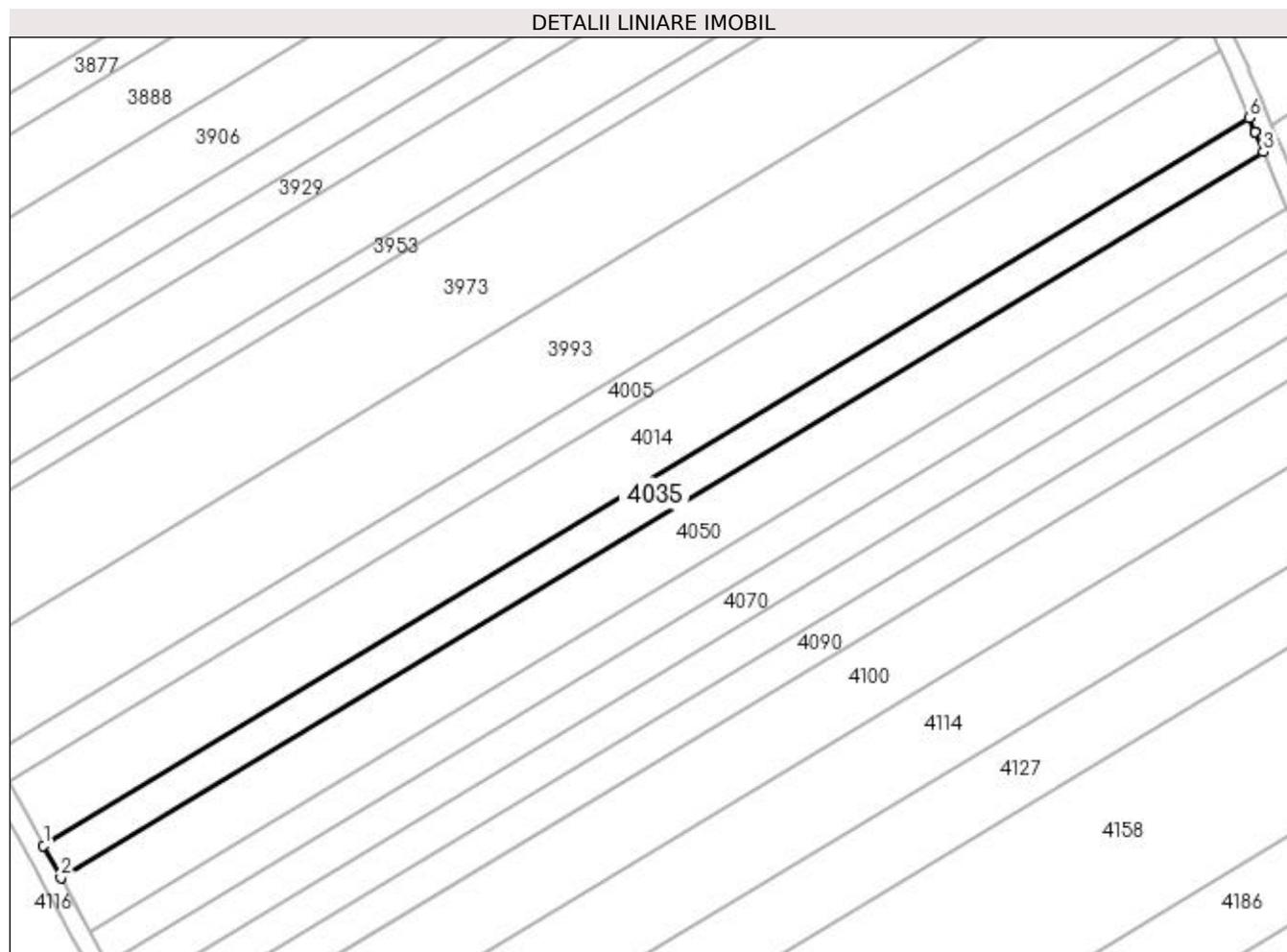
Inscrieri privind dezmembramintele dreptului de proprietate, drepturi reale de garanție și sarcini	Referințe
NU SUNT	

Anexa Nr. 1 La Partea I

Teren

Nr cadastral	Suprafața (mp)*	Observații / Referințe
	2.416	

* Suprafața este determinată în planul de proiecție Stereo 70.



Date referitoare la teren

Crt	Categorie folosință	Intra vilan	Suprafața (mp)	Tarla	Parcelă	Nr. topo	Observații / Referințe
1	arabil	NU	2.416	18	69	-	

Lungime Segmente

1) Valorile lungimilor segmentelor sunt obținute din proiecție în plan.

Punct început	X / Y	Punct sfârșit	X / Y	Lungime segment (** (m)
1	399.852,184 326.141,06	2	399.855,963 326.134,081	7.937
2	399.855,963 326.134,081	3	400.115,996 326.292,312	304.392
3	400.115,996 326.292,312	4	400.114,198 326.296,587	4.637
4	400.114,198 326.296,587	5	400.114,185 326.296,618	0.034
5	400.114,185 326.296,618	6	400.112,889 326.299,7	3.344

Punct început	X / Y	Punct sfârșit	X / Y	Lungime segment (** (m)
6	400.112,889 326.299,7	1	399.852,184 326.141,06	305.178

** Lungimile segmentelor sunt determinate în planul de proiecție Stereo 70 și sunt rotunjite la 1 milimetru.

*** Distanța dintre puncte este formată din segmente cumulate ce sunt mai mici decât valoarea 1 milimetru.

**DATE DESPRE IMOBILUL NR. 4042**

Oficiul de Cadastru și Publicitate Imobiliară DOLJ
Biroul de Cadastru și Publicitate Imobiliară Craiova

A. Partea I. Descrierea imobilului

TEREN Extravilan

Adresa: Jud. Dolj, T18, P21

Nr. Crt	Nr cadastral Nr. topografic	Suprafața* (mp)	Observații / Referințe
A1		4.896	Sector cadastral:14 Teren neimprejmuit;

B. Partea II. Proprietari și acte

Inscrieri privitoare la dreptul de proprietate și alte drepturi reale	Referințe
/	
Act Notarial nr. Certificat de mostenitor 47, din 22/08/2006 emis de NP Peia Ofelia;	
B1	A1
Intabulare, drept de PROPRIETATE, dobandit prin Succesiune, cota actuala 1/1, cota initiala 1/1 1) ALBU GETA	

C. Partea III. SARCINI .

Inscrieri privind dezmembramintele dreptului de proprietate, drepturi reale de garanție și sarcini	Referințe
NU SUNT	

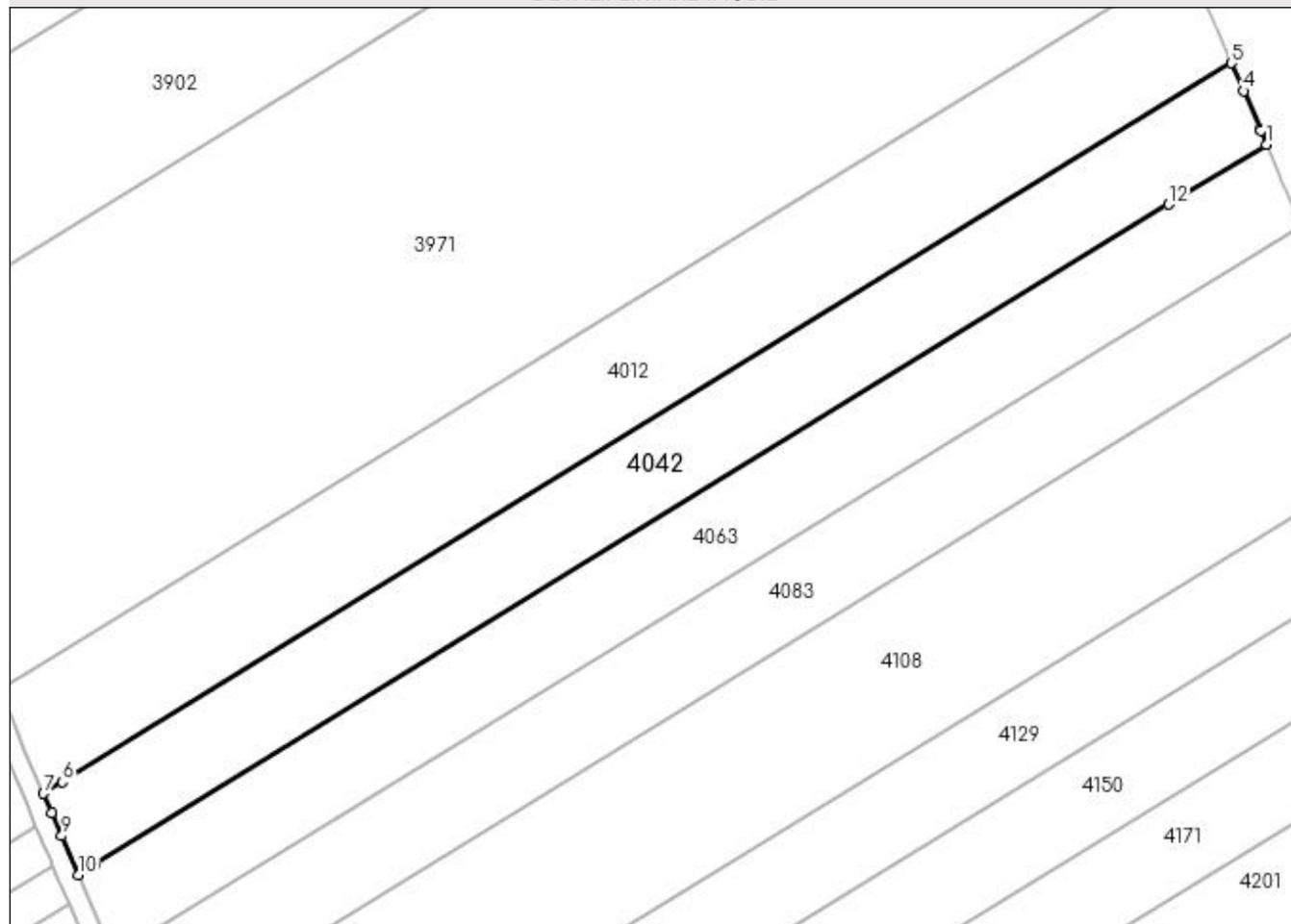
Anexa Nr. 1 La Partea I

Teren

Nr cadastral	Suprafața (mp)*	Observații / Referințe
	4.896	

* Suprafața este determinată în planul de proiecție Stereo 70.

DETALII LINIARE IMOBIL



Date referitoare la teren

Crt	Categorie folosință	Intra vilan	Suprafața (mp)	Tarla	Parcelă	Nr. topo	Observații / Referințe
1	arabil	NU	4.896	18	21	-	

Lungime Segmente

1) Valorile lungimilor segmentelor sunt obținute din proiecție în plan.

Punct început	X / Y	Punct sfârșit	X / Y	Lungime segment (** (m)
1	400.425,472 326.277,388	2	400.424,329 326.280,12	2.961
2	400.424,329 326.280,12	3	400.424,209 326.280,407	0.312
3	400.424,209 326.280,407	4	400.420,915 326.288,136	8.401
4	400.420,915 326.288,136	5	400.418,527 326.293,739	6.091
5	400.418,527 326.293,739	6	400.185,276 326.149,125	274.443

Punct început	X / Y	Punct sfârșit	X / Y	Lungime segment (** (m)
6	400.185,276 326.149,125	7	400.181,546 326.146,812	4.389
7	400.181,546 326.146,812	8	400.183,169 326.142,954	4.185
8	400.183,169 326.142,954	9	400.185,15 326.138,246	5.107
9	400.185,15 326.138,246	10	400.188,439 326.130,428	8.482
10	400.188,439 326.130,428	11	400.191,711 326.132,458	3.851
11	400.191,711 326.132,458	12	400.405,997 326.265,314	252.13
12	400.405,997 326.265,314	1	400.425,472 326.277,388	22.913

** Lungimile segmentelor sunt determinate în planul de proiecție Stereo 70 și sunt rotunjite la 1 milimetru.

*** Distanța dintre puncte este formată din segmente cumulate ce sunt mai mici decât valoarea 1 milimetru.

**DATE DESPRE IMOBILUL NR. 4050**

Oficiul de Cadastru și Publicitate Imobiliară DOLJ
Biroul de Cadastru și Publicitate Imobiliară Craiova

A. Partea I. Descrierea imobilului

TEREN Extravilan

Adresa: Jud. Dolj, T18, P68

Nr. Crt	Nr cadastral Nr. topografic	Suprafața* (mp)	Observații / Referințe
A1		4.030	Sector cadastral:14 Teren neimprejmuit;

B. Partea II. Proprietari și acte

Inscrieri privitoare la dreptul de proprietate și alte drepturi reale	Referințe
/	
Act Notarial nr. Certificat de mostenitor 305, din 23/09/2015 emis de NP Diaconu Cristian;	
B1	A1
Intabulare, drept de PROPRIETATE, dobandit prin Succesiune, cota actuala 1/1, cota initiala 1/1 1) ISTUDOR ILARION	

C. Partea III. SARCINI .

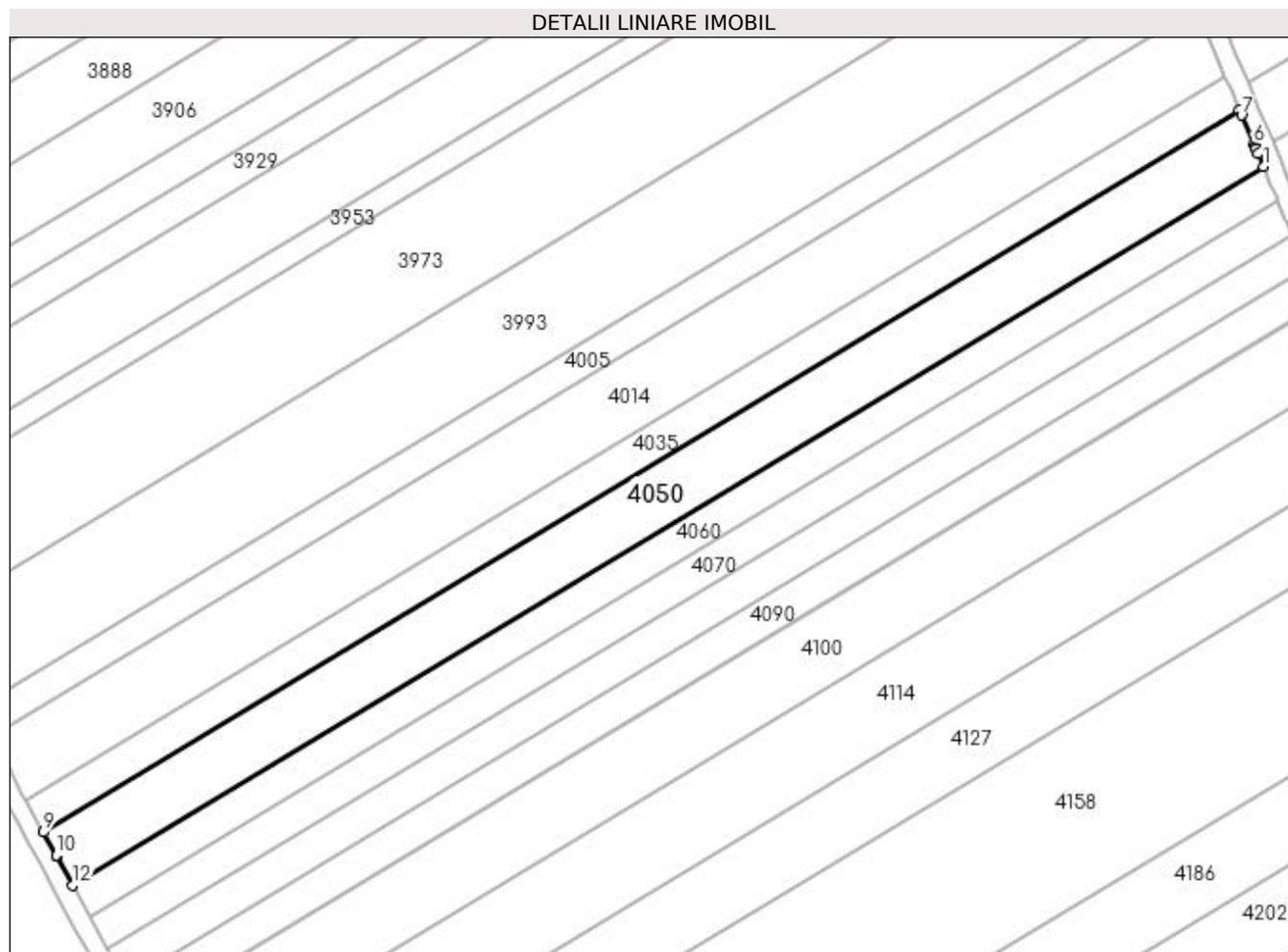
Inscrieri privind dezmembramintele dreptului de proprietate, drepturi reale de garanție și sarcini	Referințe
NU SUNT	

Anexa Nr. 1 La Partea I

Teren

Nr cadastral	Suprafața (mp)*	Observații / Referințe
	4.030	

* Suprafața este determinată în planul de proiecție Stereo 70.



Date referitoare la teren

Crt	Categorie folosință	Intra vilan	Suprafața (mp)	Tarla	Parcelă	Nr. topo	Observații / Referințe
1	arabil	NU	4.030	18	68	-	

Lungime Segmente

1) Valorile lungimilor segmentelor sunt obținute din proiecție în plan.

Punct început	X / Y	Punct sfârșit	X / Y	Lungime segment (** (m)
1	400.121,199 326.279,946	2	400.119,991 326.282,817	3.114
2	400.119,991 326.282,817	3	400.119,547 326.283,873	1.146
3	400.119,547 326.283,873	4	400.119,442 326.284,123	0.271
4	400.119,442 326.284,123	5	400.119,391 326.284,242	0.13
5	400.119,391 326.284,242	6	400.119,121 326.284,886	0.698

Punct început	X / Y	Punct sfârșit	X / Y	Lungime segment (** (m)
6	400.119,121 326.284,886	7	400.116,462 326.291,207	6.858
7	400.116,462 326.291,207	8	400.115,996 326.292,312	1.2
8	400.115,996 326.292,312	9	399.855,963 326.134,081	304.392
9	399.855,963 326.134,081	10	399.858,723 326.128,983	5.797
10	399.858,723 326.128,983	11	399.858,831 326.128,783	0.228
11	399.858,831 326.128,783	12	399.862,288 326.122,398	7.26
12	399.862,288 326.122,398	1	400.121,199 326.279,946	303.078

** Lungimile segmentelor sunt determinate în planul de proiecție Stereo 70 și sunt rotunjite la 1 milimetru.

*** Distanța dintre puncte este formată din segmente cumulate ce sunt mai mici decât valoarea 1 milimetru.

**DATE DESPRE IMOBILUL NR. 4060**

Oficiul de Cadastru și Publicitate Imobiliară DOLJ
Biroul de Cadastru și Publicitate Imobiliară Craiova

A. Partea I. Descrierea imobilului

TEREN Extravilan

Adresa: Jud. Dolj, T18, P67

Nr. Crt	Nr cadastral Nr. topografic	Suprafața* (mp)	Observații / Referințe
A1		2.416	Sector cadastral:14 Teren neimprejmuit;

B. Partea II. Proprietari și acte

Inscrieri privitoare la dreptul de proprietate și alte drepturi reale	Referințe
/	
Act Administrativ nr. Titlu de proprietate 329-44708, din 24/04/1996 emis de CJSIPT Dolj;	
B1	A1
Intabulare, drept de PROPRIETATE, dobandit prin Reconstituire, cota actuala 1/1, cota initiala 1/1	
1) BELU CONSTANTINA	

C. Partea III. SARCINI .

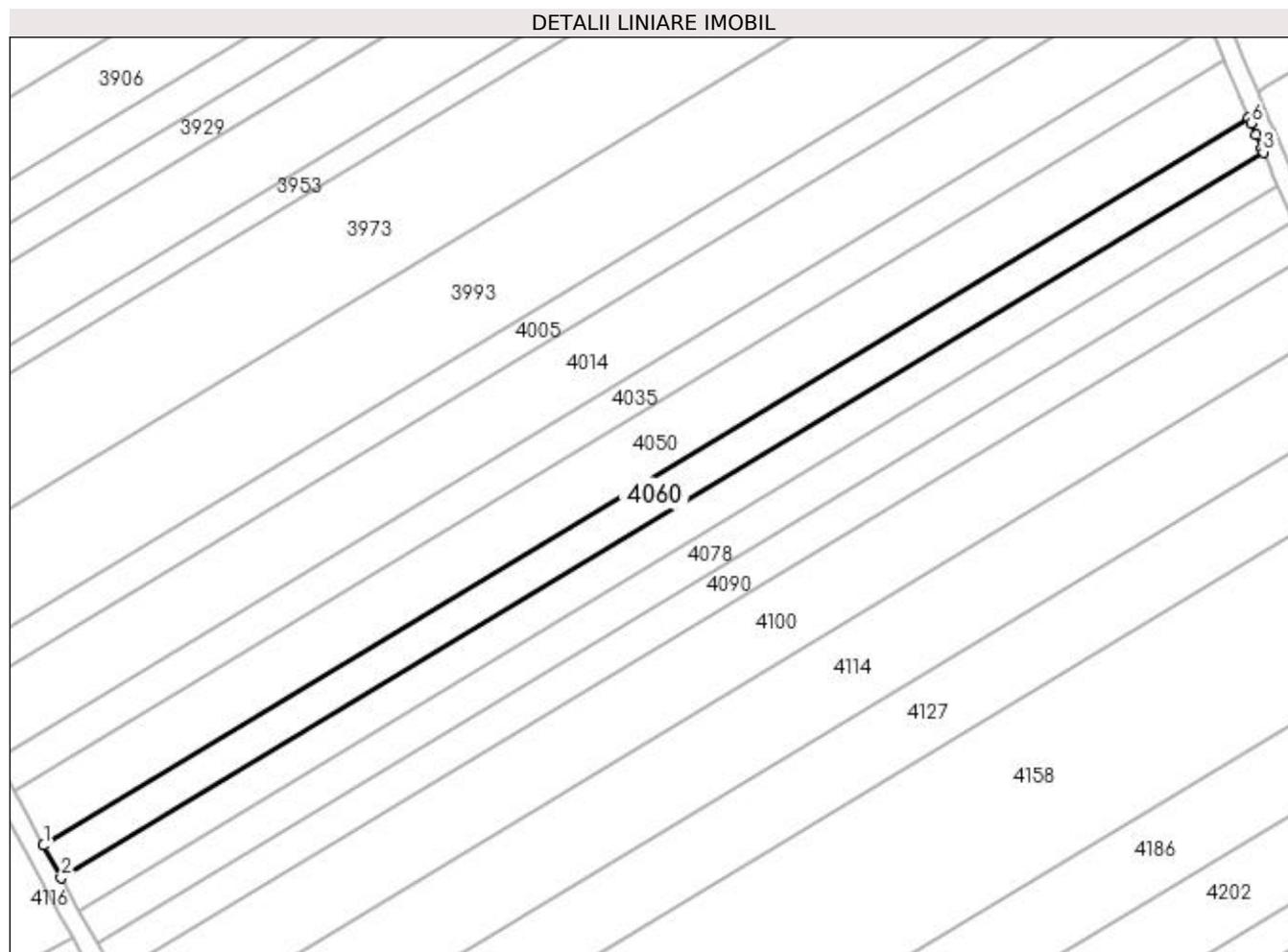
Inscrieri privind dezmembramintele dreptului de proprietate, drepturi reale de garanție și sarcini	Referințe
NU SUNT	

Anexa Nr. 1 La Partea I

Teren

Nr cadastral	Suprafața (mp)*	Observații / Referințe
	2.416	

* Suprafața este determinată în planul de proiecție Stereo 70.



Date referitoare la teren

Crt	Categorie folosință	Intravilan	Suprafața (mp)	Tarla	Parcelă	Nr. topo	Observații / Referințe
1	arabil	NU	2.416	18	67	-	

Lungime Segmente

1) Valorile lungimilor segmentelor sunt obținute din proiecție în plan.

Punct început	X / Y	Punct sfârșit	X / Y	Lungime segment (** (m)
1	399.862,288 326.122,398	2	399.866,093 326.115,37	7.992
2	399.866,093 326.115,37	3	400.124,328 326.272,507	302.287
3	400.124,328 326.272,507	4	400.124,042 326.273,188	0.739
4	400.124,042 326.273,188	5	400.122,757 326.276,241	3.312
5	400.122,757 326.276,241	6	400.121,715 326.278,72	2.689

Punct început	X / Y	Punct sfârșit	X / Y	Lungime segment (** (m)
6	400.121,715 326.278,72	7	400.121,199 326.279,946	1.331
7	400.121,199 326.279,946	1	399.862,288 326.122,398	303.078

** Lungimile segmentelor sunt determinate în planul de proiecție Stereo 70 și sunt rotunjite la 1 milimetru.

*** Distanța dintre puncte este formată din segmente cumulate ce sunt mai mici decât valoarea 1 milimetru.

**DATE DESPRE IMOBILUL NR. 4063**

Oficiul de Cadastru și Publicitate Imobiliară DOLJ
Biroul de Cadastru și Publicitate Imobiliară Craiova

A. Partea I. Descrierea imobilului

TEREN Extravilan

Adresa: Jud. Dolj, T18, P22

Nr. Crt	Nr cadastral Nr. topografic	Suprafața* (mp)	Observații / Referințe
A1		4.896	Sector cadastral:14 Teren neimprejmuit;

B. Partea II. Proprietari și acte

Inscrieri privitoare la dreptul de proprietate și alte drepturi reale	Referințe
/	
Act Notarial nr. Certificat de mostenitor 31, din 04/06/1999 emis de NP Stefanescu Floriana;	
B1	A1
Intabulare, drept de PROPRIETATE, dobandit prin Succesiune, cota actuala 1/1, cota initiala 1/1 1) SANDU SABIN	

C. Partea III. SARCINI .

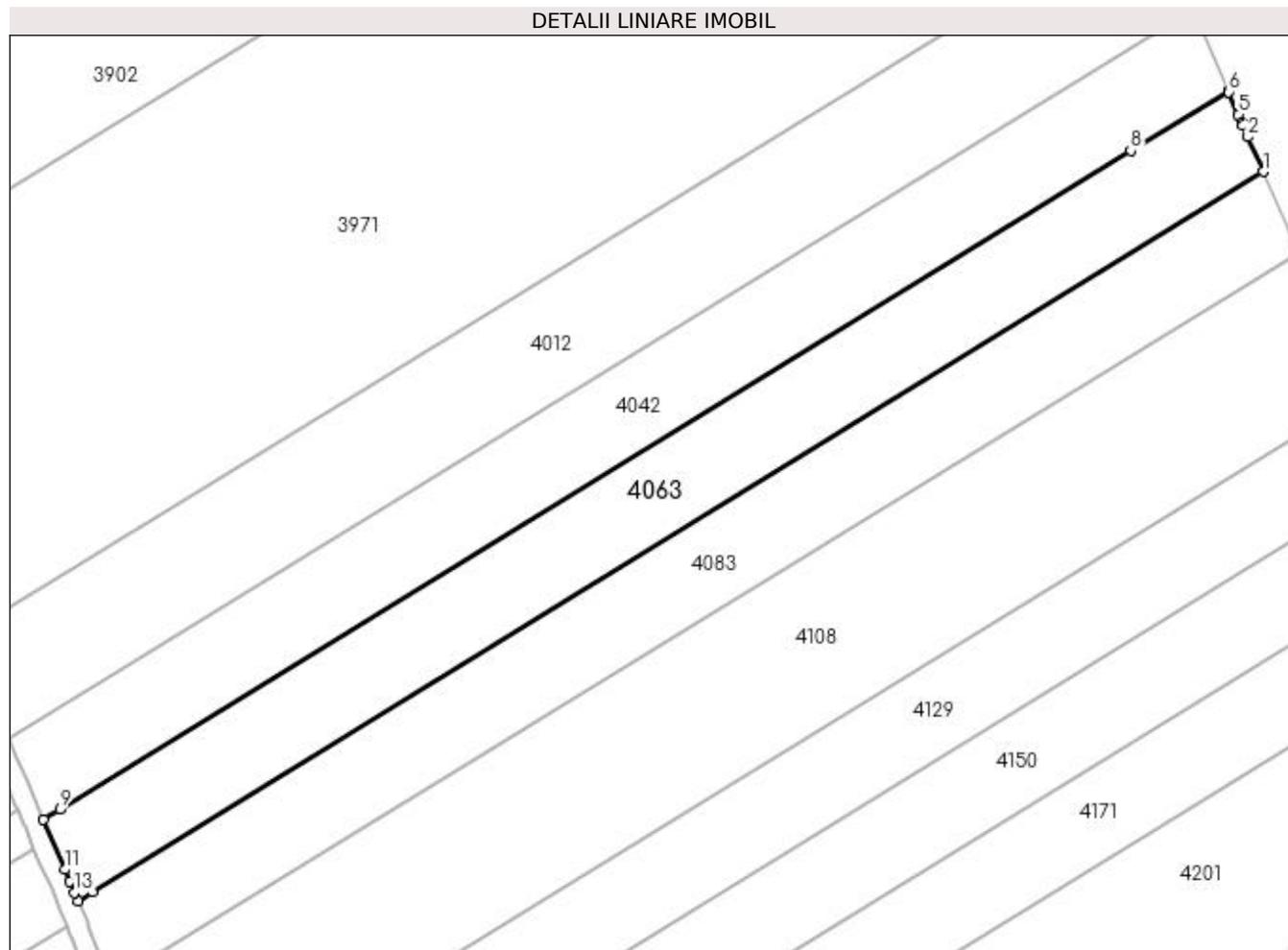
Inscrieri privind dezmembramintele dreptului de proprietate, drepturi reale de garanție și sarcini	Referințe
NU SUNT	

Anexa Nr. 1 La Partea I

Teren

Nr cadastral	Suprafața (mp)*	Observații / Referințe
	4.896	

* Suprafața este determinată în planul de proiecție Stereo 70.



Date referitoare la teren

Crt	Categorie folosință	Intra vilan	Suprafața (mp)	Tarla	Parcelă	Nr. topo	Observații / Referințe
1	arabil	NU	4.896	18	22	-	

Lungime Segmente

1) Valorile lungimilor segmentelor sunt obținute din proiecție în plan.

Punct început	X / Y	Punct sfârșit	X / Y	Lungime segment (** (m)
1	400.432,487 326.261,084	2	400.429,385 326.268,11	7.68
2	400.429,385 326.268,11	3	400.428,385 326.270,375	2.476
3	400.428,385 326.270,375	4	400.428,144 326.270,962	0.634
4	400.428,144 326.270,962	5	400.427,461 326.272,63	1.803
5	400.427,461 326.272,63	6	400.425,563 326.277,168	4.918

Punct început	X / Y	Punct sfârşit	X / Y	Lungime segment (** (m)
6	400.425,563 326.277,168	7	400.425,472 326.277,388	0.238
7	400.425,472 326.277,388	8	400.405,997 326.265,314	22.913
8	400.405,997 326.265,314	9	400.191,711 326.132,458	252.13
9	400.191,711 326.132,458	10	400.188,439 326.130,428	3.851
10	400.188,439 326.130,428	11	400.192,67 326.120,371	10.911
11	400.192,67 326.120,371	12	400.193,697 326.117,929	2.649
12	400.193,697 326.117,929	13	400.194,612 326.115,754	2.36
13	400.194,612 326.115,754	14	400.195,33 326.114,048	1.851
14	400.195,33 326.114,048	15	400.198,145 326.115,793	3.313
15	400.198,145 326.115,793	1	400.432,487 326.261,084	275.728

** Lungimile segmentelor sunt determinate în planul de proiecţie Stereo 70 şi sunt rotunjite la 1 milimetru.

*** Distanţa dintre puncte este formată din segmente cumulate ce sunt mai mici decât valoarea 1 milimetru.

**DATE DESPRE IMOBILUL NR. 4070**

Oficiul de Cadastru și Publicitate Imobiliară DOLJ
Biroul de Cadastru și Publicitate Imobiliară Craiova

A. Partea I. Descrierea imobilului

TEREN Extravilan

Adresa: Jud. Dolj, T18, P66

Nr. Crt	Nr cadastral Nr. topografic	Suprafața* (mp)	Observații / Referințe
A1		2.416	Sector cadastral:14 Teren neimprejmuit;

B. Partea II. Proprietari și acte

Inscrieri privitoare la dreptul de proprietate și alte drepturi reale	Referințe
/	
Act Administrativ nr. Titlu de proprietate 324-44708, din 24/04/1996 emis de CJSIPT Dolj;	
B1	A1
Intabulare, drept de PROPRIETATE, dobandit prin Reconstituire, cota actuala 1/1, cota initiala 1/1 1) HANTAU ION DEFUNCT:Da	

C. Partea III. SARCINI .


Inscrieri privind dezmembramintele dreptului de proprietate, drepturi reale de garanție și sarcini	Referințe
NU SUNT	

Anexa Nr. 1 La Partea I

Teren

Nr cadastral	Suprafața (mp)*	Observații / Referințe
	2.416	

* Suprafața este determinată în planul de proiecție Stereo 70.



Date referitoare la teren

Crt	Categorie folosință	Intravilan	Suprafața (mp)	Tarla	Parcelă	Nr. topo	Observații / Referințe
1	arabil	NU	2.416	18	66	-	

Lungime Segmente

1) Valorile lungimilor segmentelor sunt obținute din proiecție în plan.

Punct început	X / Y	Punct sfârșit	X / Y	Lungime segment (** (m)
1	400.127,466 326.265,049	2	400.126,817 326.266,591	1.674
2	400.126,817 326.266,591	3	400.126,682 326.266,912	0.348
3	400.126,682 326.266,912	4	400.126,286 326.267,853	1.021
4	400.126,286 326.267,853	5	400.126,016 326.268,496	0.698
5	400.126,016 326.268,496	6	400.124,328 326.272,507	4.351

Punct început	X / Y	Punct sfârșit	X / Y	Lungime segment (** (m)
6	400.124,328 326.272,507	7	399.866,093 326.115,37	302.287
7	399.866,093 326.115,37	8	399.869,908 326.108,323	8.013
8	399.869,908 326.108,323	1	400.127,466 326.265,049	301.495

** Lungimile segmentelor sunt determinate în planul de proiecție Stereo 70 și sunt rotunjite la 1 milimetru.

*** Distanța dintre puncte este formată din segmente cumulate ce sunt mai mici decât valoarea 1 milimetru.

**DATE DESPRE IMOBILUL NR. 4078**

Oficiul de Cadastru și Publicitate Imobiliară DOLJ
Biroul de Cadastru și Publicitate Imobiliară Craiova

A. Partea I. Descrierea imobilului

TEREN Extravilan

Adresa: Jud. Dolj, T18, P65

Nr. Crt	Nr cadastral Nr. topografic	Suprafața* (mp)	Observații / Referințe
A1		2.416	Sector cadastral:14 Teren neimprejmuit;

B. Partea II. Proprietari și acte

Inscrieri privitoare la dreptul de proprietate și alte drepturi reale	Referințe
/	
Act Administrativ nr. Titlu de proprietate 326-44708, din 24/04/1996 emis de CJSIPT Dolj;	
B1	A1
Intabulare, drept de PROPRIETATE, dobandit prin Reconstituire, cota actuala 1/1, cota initiala 1/1	
1) PARASCHIV ION	
2) PETCU IOANA	
3) PARASCHIV GHEORGHE	

C. Partea III. SARCINI .

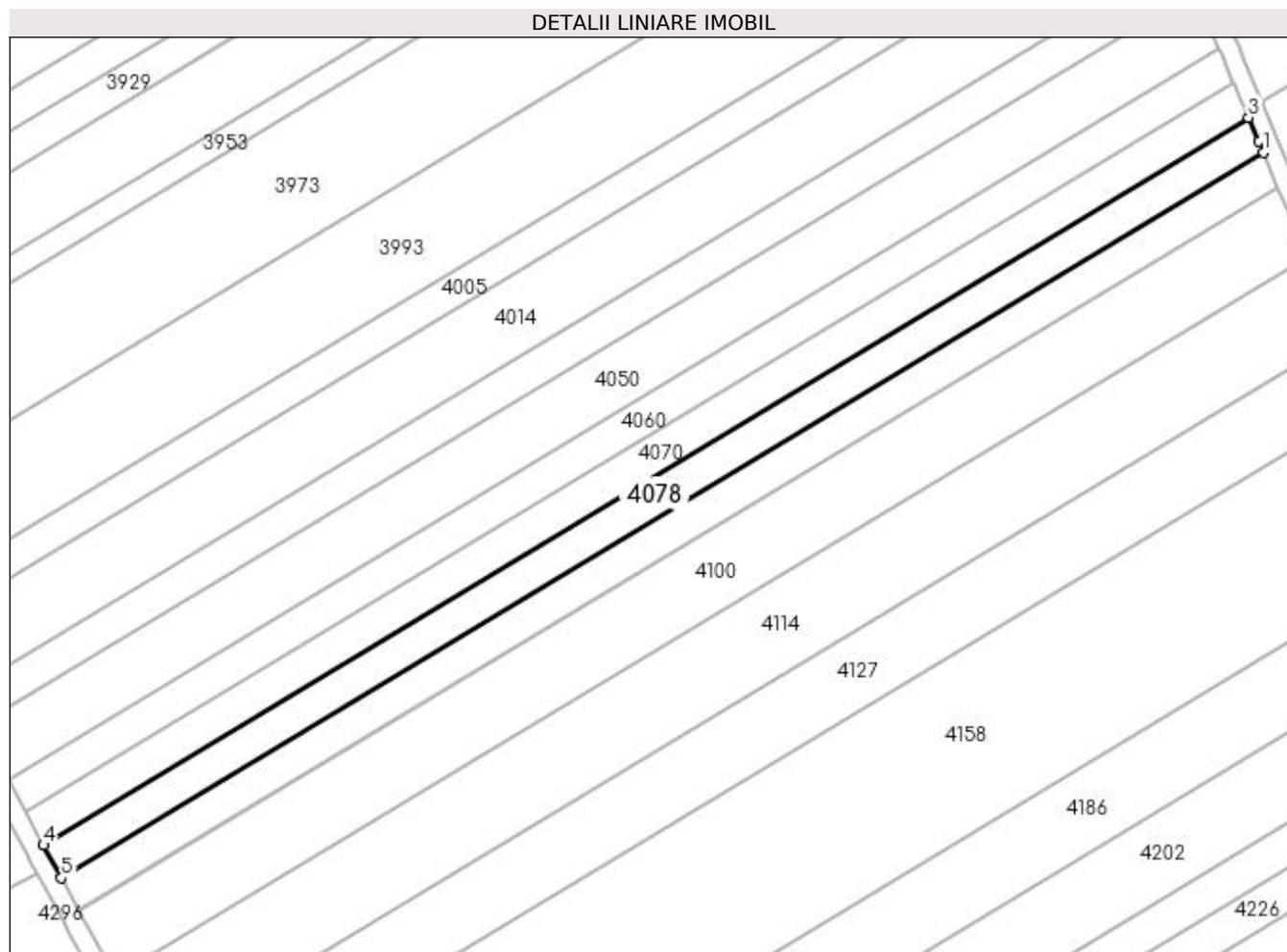
Inscrieri privind dezmembramintele dreptului de proprietate, drepturi reale de garanție și sarcini	Referințe
NU SUNT	

Anexa Nr. 1 La Partea I

Teren

Nr cadastral	Suprafața (mp)*	Observații / Referințe
	2.416	

* Suprafața este determinată în planul de proiecție Stereo 70.



Date referitoare la teren

Crt	Categorie folosință	Intra vilan	Suprafața (mp)	Tarla	Parcelă	Nr. topo	Observații / Referințe
1	arabil	NU	2.416	18	65	-	

Lungime Segmente

1) Valorile lungimilor segmentelor sunt obținute din proiecție în plan.

Punct început	X / Y	Punct sfârșit	X / Y	Lungime segment (** (m)
1	400.130,612 326.257,57	2	400.129,645 326.259,869	2.493
2	400.129,645 326.259,869	3	400.127,466 326.265,049	5.62
3	400.127,466 326.265,049	4	399.869,908 326.108,323	301.495
4	399.869,908 326.108,323	5	399.873,733 326.101,258	8.034
5	399.873,733 326.101,258	1	400.130,612 326.257,57	300.7

**** Lungimile segmentelor sunt determinate în planul de proiecție Stereo 70 și sunt rotunjite la 1 milimetru.**

***** Distanța dintre puncte este formată din segmente cumulate ce sunt mai mici decât valoarea 1 milimetru.**

**DATE DESPRE IMOBILUL NR. 4082**

Oficiul de Cadastru și Publicitate Imobiliară DOLJ
Biroul de Cadastru și Publicitate Imobiliară Craiova

A. Partea I. Descrierea imobilului

TEREN Extravilan

Adresa: Jud. Dolj, T18, P212

Nr. Crt	Nr cadastral Nr. topografic	Suprafața* (mp)	Observații / Referințe
A1		1.800	Sector cadastral:14 Teren neimprejmut;

B. Partea II. Proprietari și acte

Inscrieri privitoare la dreptul de proprietate și alte drepturi reale		Referințe
/		
Act Notarial nr. Certificat de mostenitor 242, din 04/12/2014 emis de NP DEFTA EMIL;		
B1	Intabulare, drept de PROPRIETATE, dobandit prin Succesiune, cota actuala 2/8, cota initiala 2/8 1) MANEA LUCIA	A1
B2	Intabulare, drept de PROPRIETATE, dobandit prin Succesiune, cota actuala 3/8, cota initiala 3/8 1) PIRLEA ELENA-STELA	A1
Act Notarial nr. 242, din 04/12/2014 emis de NP DEFTA EMIL;		
B3	Intabulare, drept de PROPRIETATE, dobandit prin Succesiune, cota actuala 3/8, cota initiala 3/8 1) FOTA MIRELA-CLAUDIA	A1

C. Partea III. SARCINI .

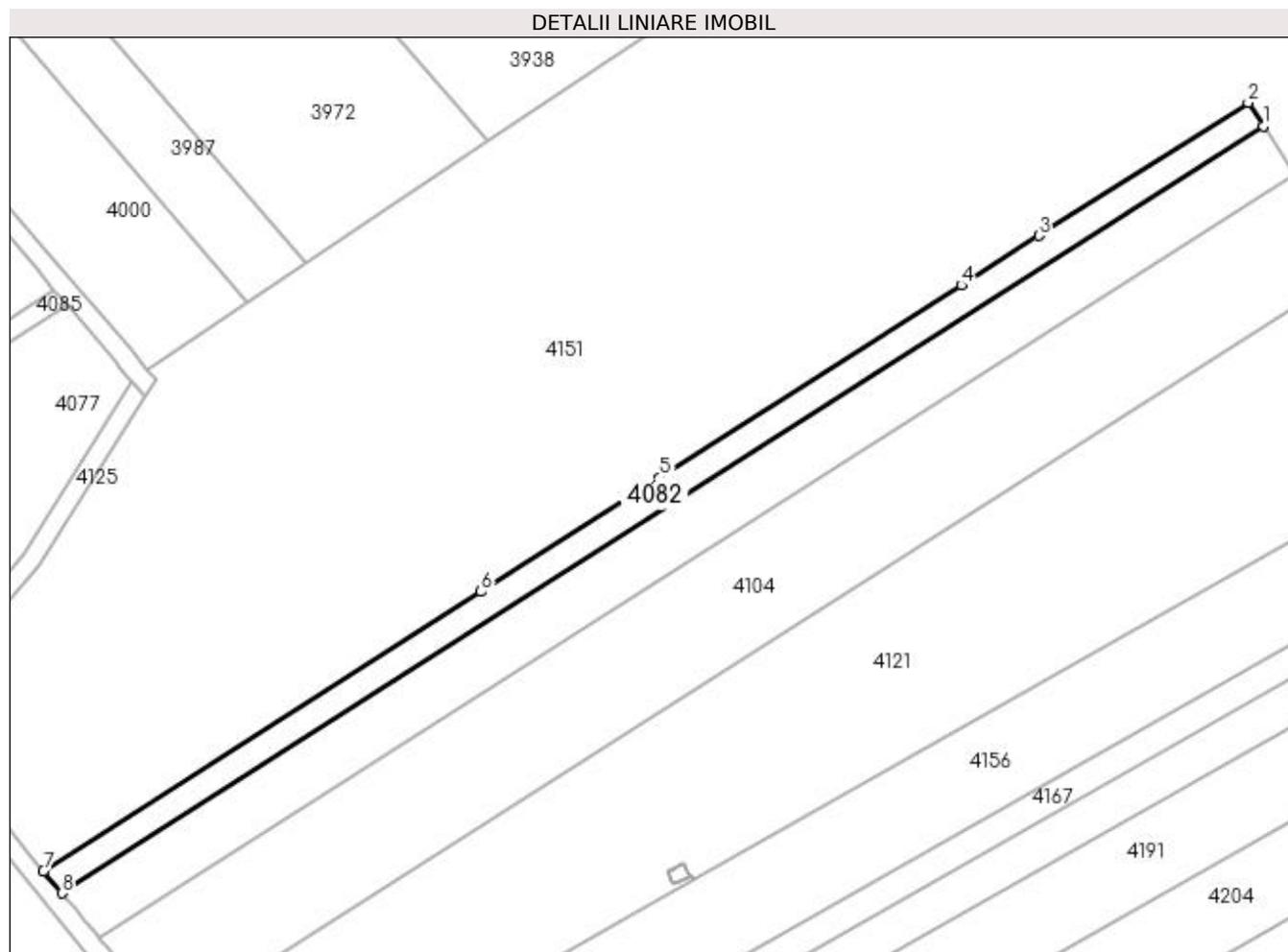
Inscrieri privind dezmembramintele dreptului de proprietate, drepturi reale de garanție și sarcini	Referințe
NU SUNT	

Anexa Nr. 1 La Partea I

Teren

Nr cadastral	Suprafața (mp)*	Observații / Referințe
	1.800	

* Suprafața este determinată în planul de proiecție Stereo 70.



Date referitoare la teren

Crt	Categorie folosință	Intra vilan	Suprafața (mp)	Tarla	Parcelă	Nr. topo	Observații / Referințe
1	arabil	NU	1.800	18	212	-	

Lungime Segmente

1) Valorile lungimilor segmentelor sunt obținute din proiecție în plan.

Punct început	X / Y	Punct sfârșit	X / Y	Lungime segment (** (m)
1	399.553,015 326.258,856	2	399.549,814 326.263,821	5.907
2	399.549,814 326.263,821	3	399.506,067 326.235,817	51.943
3	399.506,067 326.235,817	4	399.489,829 326.225,369	19.309
4	399.489,829 326.225,369	5	399.426,797 326.184,812	74.952
5	399.426,797 326.184,812	6	399.389,393 326.160,744	44.479

Punct început	X / Y	Punct sfârșit	X / Y	Lungime segment (** (m)
6	399.389,393 326.160,744	7	399.297,958 326.101,91	108.728
7	399.297,958 326.101,91	8	399.301,807 326.097,218	6.069
8	399.301,807 326.097,218	1	399.553,015 326.258,856	298.718

** Lungimile segmentelor sunt determinate în planul de proiecție Stereo 70 și sunt rotunjite la 1 milimetru.

*** Distanța dintre puncte este formată din segmente cumulate ce sunt mai mici decât valoarea 1 milimetru.

**DATE DESPRE IMOBILUL NR. 4083**

Oficiul de Cadastru și Publicitate Imobiliară DOLJ
Biroul de Cadastru și Publicitate Imobiliară Craiova

A. Partea I. Descrierea imobilului

TEREN Extravilan

Adresa: Jud. Dolj, T18, P23

Nr. Crt	Nr cadastral Nr. topografic	Suprafața* (mp)	Observații / Referințe
A1		4.896	Sector cadastral:14 Teren neimprejmuit;

B. Partea II. Proprietari și acte

Inscrieri privitoare la dreptul de proprietate și alte drepturi reale	Referințe
/	
Act Administrativ nr. Titlu de proprietate 1312-59364, din 16/10/1998 emis de CJSIPT Dolj;	
B1	A1
Intabulare, drept de PROPRIETATE, dobândit prin Reconstituire, cota actuala 1/1, cota initiala 1/1 1) ANGHEL CONSTANTIN	

C. Partea III. SARCINI .

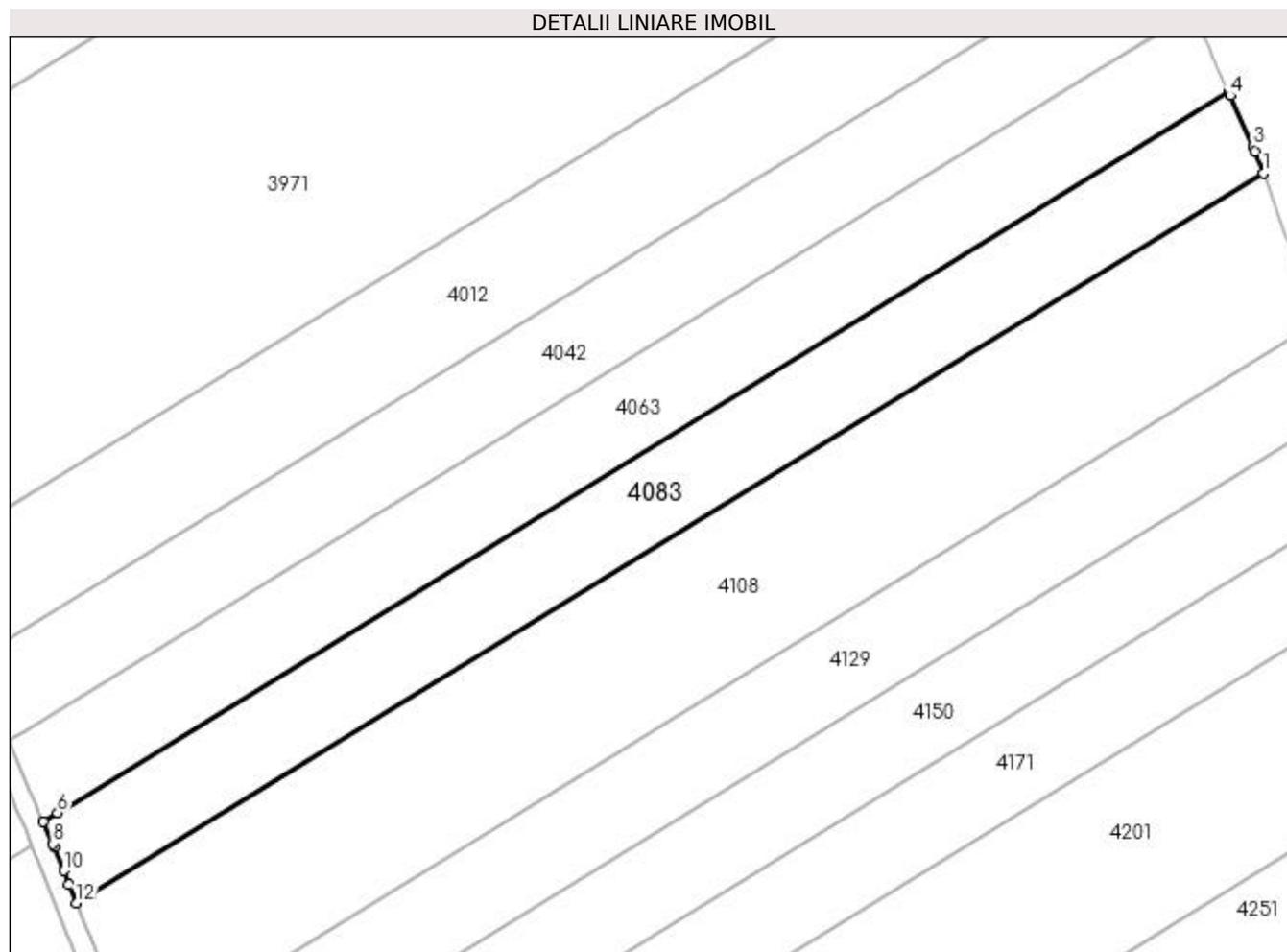
Inscrieri privind dezmembramintele dreptului de proprietate, drepturi reale de garanție și sarcini	Referințe
NU SUNT	

Anexa Nr. 1 La Partea I

Teren

Nr cadastral	Suprafața (mp)*	Observații / Referințe
	4.896	

* Suprafața este determinată în planul de proiecție Stereo 70.



Date referitoare la teren

Crt	Categorie folosință	Intra vilan	Suprafața (mp)	Tarla	Parcelă	Nr. topo	Observații / Referințe
1	arabil	NU	4.896	18	23	-	

Lungime Segmente

1) Valorile lungimilor segmentelor sunt obținute din proiecție în plan.

Punct început	X / Y	Punct sfârșit	X / Y	Lungime segment (** (m)
1	400.439,38 326.244,73	2	400.437,741 326.249,187	4.749
2	400.437,741 326.249,187	3	400.437,337 326.250,1	0.999
3	400.437,337 326.250,1	4	400.432,785 326.260,411	11.271
4	400.432,785 326.260,411	5	400.432,487 326.261,084	0.736
5	400.432,487 326.261,084	6	400.198,145 326.115,793	275.728

Punct început	X / Y	Punct sfârşit	X / Y	Lungime segment (** (m)
6	400.198,145 326.115,793	7	400.195,33 326.114,048	3.313
7	400.195,33 326.114,048	8	400.197,222 326.109,551	4.879
8	400.197,222 326.109,551	9	400.197,479 326.108,939	0.663
9	400.197,479 326.108,939	10	400.199,371 326.104,089	5.206
10	400.199,371 326.104,089	11	400.200,435 326.101,359	2.93
11	400.200,435 326.101,359	12	400.201,935 326.097,515	4.126
12	400.201,935 326.097,515	13	400.204,731 326.099,249	3.29
13	400.204,731 326.099,249	14	400.205,009 326.099,421	0.327
14	400.205,009 326.099,421	1	400.439,38 326.244,73	275.762

** Lungimile segmentelor sunt determinate în planul de proiecție Stereo 70 și sunt rotunjite la 1 milimetru.

*** Distanța dintre puncte este formată din segmente cumulate ce sunt mai mici decât valoarea 1 milimetru.

**DATE DESPRE IMOBILUL NR. 4090**

Oficiul de Cadastru și Publicitate Imobiliară DOLJ
 Biroul de Cadastru și Publicitate Imobiliară Craiova

A. Partea I. Descrierea imobilului

TEREN Extravilan

Adresa: Jud. Dolj, T18, P64

Nr. Crt	Nr cadastral Nr. topografic	Suprafața* (mp)	Observații / Referințe
A1		2.416	Sector cadastral:14 Teren neimprejmuit;

B. Partea II. Proprietari și acte

Inscrieri privitoare la dreptul de proprietate și alte drepturi reale	Referințe
/	
Act Administrativ nr. Titlu de proprietate 581-60677, din 03/01/1997 emis de CJSIPT Dolj;	
B1	A1
Intabulare, drept de PROPRIETATE, dobandit prin Reconstituire, cota actuala 1/1, cota initiala 1/1	
1) TUDOR CONSTANTIN	

C. Partea III. SARCINI .

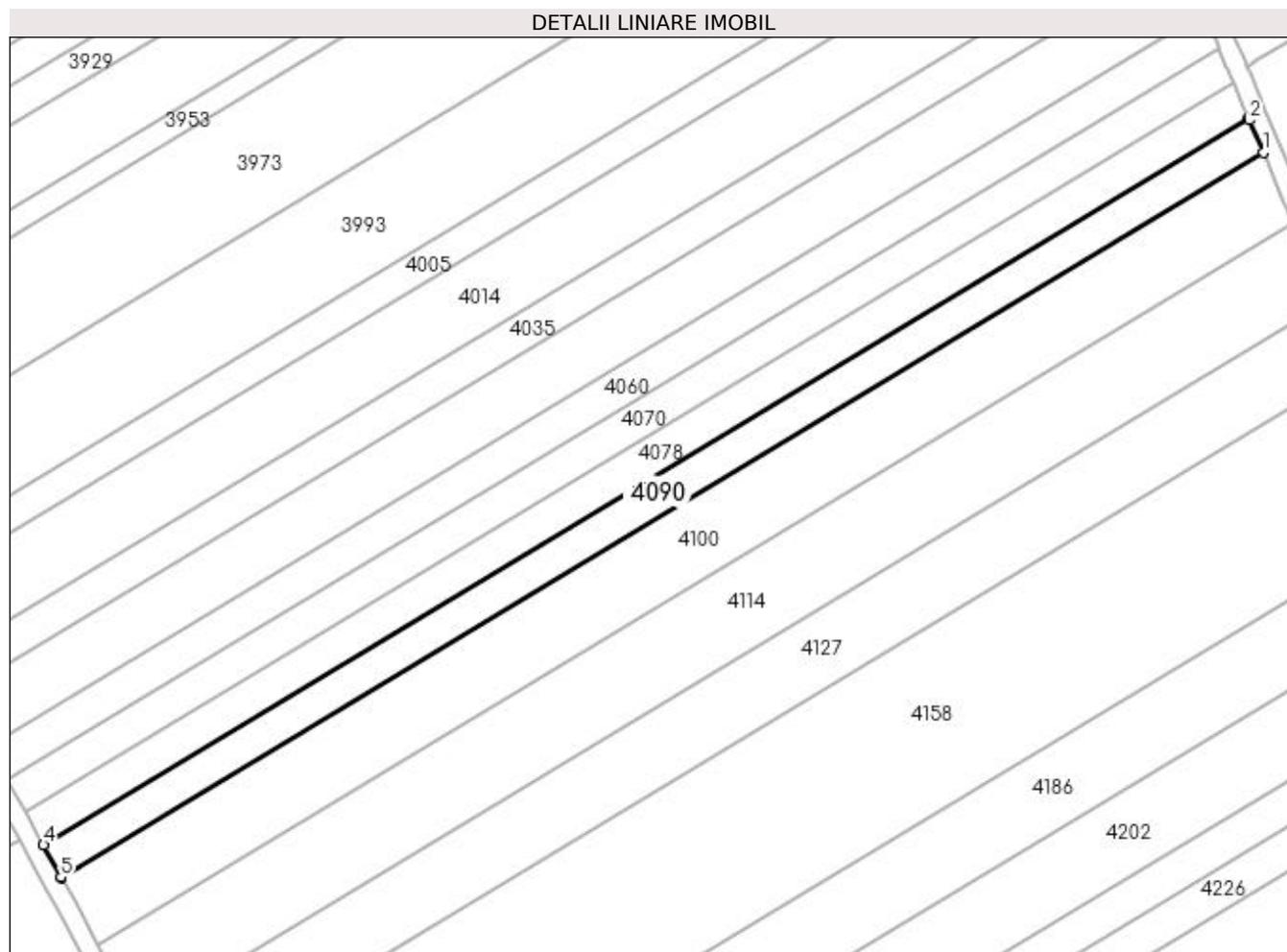
Inscrieri privind dezmembramintele dreptului de proprietate, drepturi reale de garanție și sarcini	Referințe
NU SUNT	

Anexa Nr. 1 La Partea I

Teren

Nr cadastral	Suprafața (mp)*	Observații / Referințe
	2.416	

* Suprafața este determinată în planul de proiecție Stereo 70.



Date referitoare la teren

Crt	Categorie folosință	Intra vilan	Suprafața (mp)	Tarla	Parcelă	Nr. topo	Observații / Referințe
1	arabil	NU	2.416	18	64	-	

Lungime Segmente

1) Valorile lungimilor segmentelor sunt obținute din proiecție în plan.

Punct început	X / Y	Punct sfârșit	X / Y	Lungime segment (** (m)
1	400.133,766 326.250,072	2	400.130,834 326.257,042	7.561
2	400.130,834 326.257,042	3	400.130,612 326.257,57	0.573
3	400.130,612 326.257,57	4	399.873,733 326.101,258	300.7
4	399.873,733 326.101,258	5	399.877,459 326.094,375	7.827
5	399.877,459 326.094,375	6	399.877,568 326.094,174	0.229

Punct început	X / Y	Punct sfârșit	X / Y	Lungime segment (** (m)
6	399.877,568 326.094,174	1	400.133,766 326.250,072	299.903

** Lungimile segmentelor sunt determinate în planul de proiecție Stereo 70 și sunt rotunjite la 1 milimetru.

*** Distanța dintre puncte este formată din segmente cumulate ce sunt mai mici decât valoarea 1 milimetru.

**DATE DESPRE IMOBILUL NR. 4093**

Oficiul de Cadastru și Publicitate Imobiliară DOLJ
Biroul de Cadastru și Publicitate Imobiliară Craiova

A. Partea I. Descrierea imobilului

TEREN Extravilan

Adresa: Jud. Dolj, T18, P211

Nr. Crt	Nr cadastral Nr. topografic	Suprafața* (mp)	Observații / Referințe
A1		3.600	Sector cadastral:14 Teren neimprejmuit;

B. Partea II. Proprietari și acte

Inscrieri privitoare la dreptul de proprietate și alte drepturi reale	Referințe
/	
Act Administrativ nr. Titlu de proprietate 417-59566, din 12/02/1997 emis de CJSIPT Dolj (Adeverinta nr. 1584/26.04.2023, eliberata de Primaria Comunei Almaj);	
B1	A1
Intabulare, drept de PROPRIETATE, dobandit prin Reconstituire, cota actuala 1/1, cota initiala 1/1	
1) PURCAREA JAN DEFUNCT:Da	
2) PURCAREA ANA DEFUNCT:Da	

C. Partea III. SARCINI .

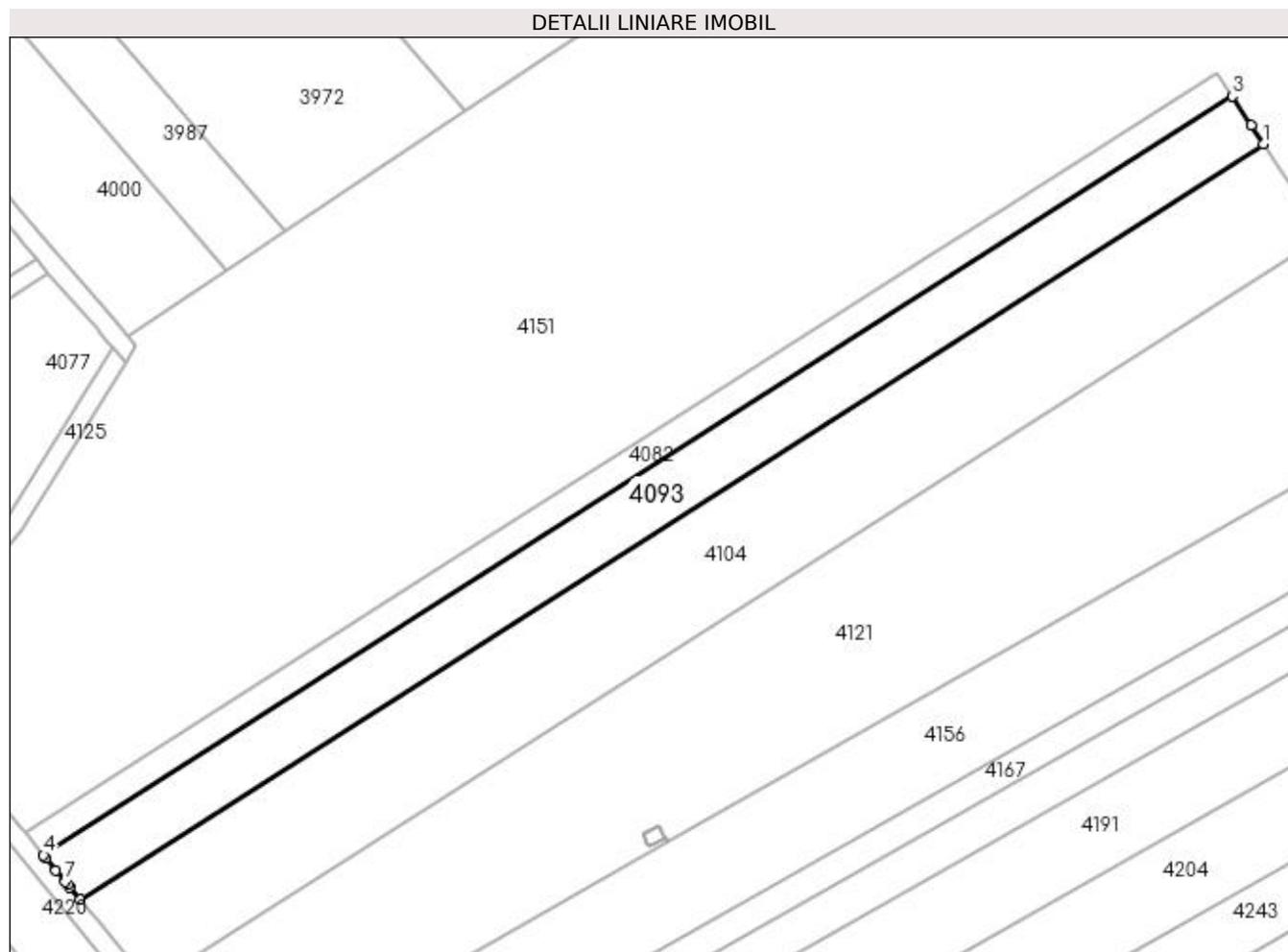
Inscrieri privind dezmembramintele dreptului de proprietate, drepturi reale de garanție și sarcini	Referințe
NU SUNT	

Anexa Nr. 1 La Partea I

Teren

Nr cadastral	Suprafața (mp)*	Observații / Referințe
	3.600	

* Suprafața este determinată în planul de proiecție Stereo 70.



Date referitoare la teren

Crt	Categorie folosință	Intra vilan	Suprafața (mp)	Tarla	Parcelă	Nr. topo	Observații / Referințe
1	arabil	NU	3.600	18	211	-	

Lungime Segmente

1) Valorile lungimilor segmentelor sunt obținute din proiecție în plan.

Punct început	X / Y	Punct sfârșit	X / Y	Lungime segment (** (m)
1	399.559,56 326.248,704	2	399.556,99 326.252,692	4.744
2	399.556,99 326.252,692	3	399.553,015 326.258,856	7.335
3	399.553,015 326.258,856	4	399.301,807 326.097,218	298.718
4	399.301,807 326.097,218	5	399.302,276 326.096,645	0.74
5	399.302,276 326.096,645	6	399.304,439 326.094,008	3.411

Punct început	X / Y	Punct sfârşit	X / Y	Lungime segment (** (m)
6	399.304,439 326.094,008	7	399.306,444 326.091,564	3.161
7	399.306,444 326.091,564	8	399.306,903 326.091,004	0.724
8	399.306,903 326.091,004	9	399.307,353 326.090,455	0.71
9	399.307,353 326.090,455	10	399.309,518 326.087,815	3.414
10	399.309,518 326.087,815	1	399.559,56 326.248,704	297.332

** Lungimile segmentelor sunt determinate în planul de proiecție Stereo 70 și sunt rotunjite la 1 milimetru.

*** Distanța dintre puncte este formată din segmente cumulate ce sunt mai mici decât valoarea 1 milimetru.

**DATE DESPRE IMOBILUL NR. 4100**

Oficiul de Cadastru și Publicitate Imobiliară DOLJ
Biroul de Cadastru și Publicitate Imobiliară Craiova

A. Partea I. Descrierea imobilului

TEREN Extravilan

Adresa: Jud. Dolj, T18, P63

Nr. Crt	Nr cadastral Nr. topografic	Suprafața* (mp)	Observații / Referințe
A1		4.832	Sector cadastral:14 Teren neimprejmuit;

B. Partea II. Proprietari și acte

Inscrieri privitoare la dreptul de proprietate și alte drepturi reale	Referințe
/	
Act Administrativ nr. Titlu de proprietate 2790, din 06/12/2004 emis de CJSIPT Dolj;	
B1	A1
Intabulare, drept de PROPRIETATE, dobandit prin Reconstituire, cota actuala 1/1, cota initiala 1/1 1) RĂDUCEANU VETA	

C. Partea III. SARCINI .

Inscrieri privind dezmembramintele dreptului de proprietate, drepturi reale de garanție și sarcini	Referințe
NU SUNT	

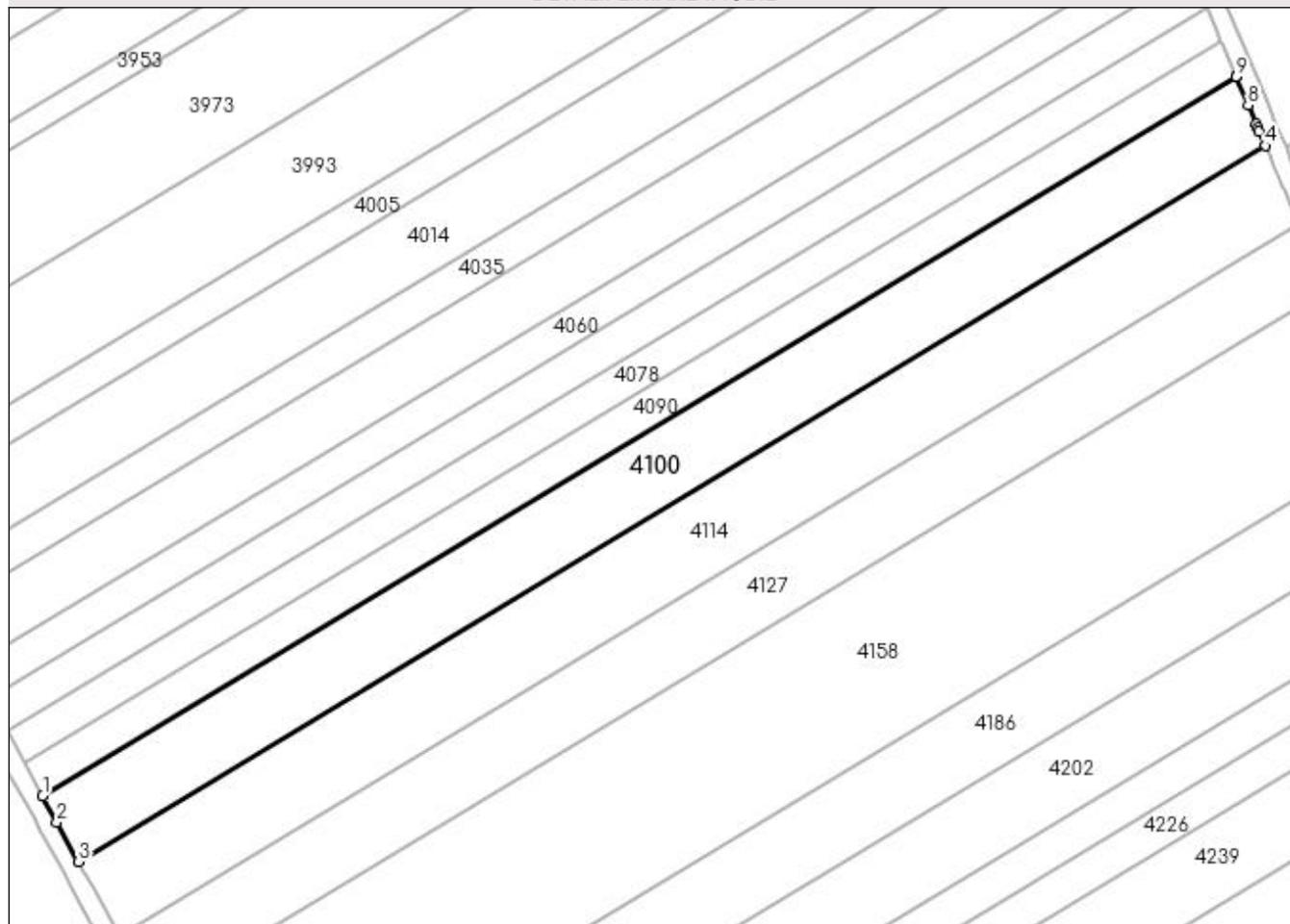
Anexa Nr. 1 La Partea I

Teren

Nr cadastral	Suprafața (mp)*	Observații / Referințe
	4.832	

* Suprafața este determinată în planul de proiecție Stereo 70.

DETALII LINIARE IMOBIL



Date referitoare la teren

Crt	Categorie folosință	Intra vilan	Suprafața (mp)	Tarla	Parcelă	Nr. topo	Observații / Referințe
1	arabil	NU	4.832	18	63	-	

Lungime Segmente

1) Valorile lungimilor segmentelor sunt obținute din proiecție în plan.

Punct început	X / Y	Punct sfârșit	X / Y	Lungime segment (** (m)
1	399.877,568 326.094,174	2	399.880,651 326.088,479	6.476
2	399.880,651 326.088,479	3	399.885,269 326.079,949	9.7
3	399.885,269 326.079,949	4	400.140,101 326.235,016	298.303
4	400.140,101 326.235,016	5	400.138,804 326.238,098	3.344
5	400.138,804 326.238,098	6	400.138,43 326.238,987	0.964

Punct început	X / Y	Punct sfârșit	X / Y	Lungime segment (** (m)
6	400.138,43 326.238,987	7	400.138,1 326.239,771	0.85
7	400.138,1 326.239,771	8	400.136,392 326.243,831	4.405
8	400.136,392 326.243,831	9	400.133,806 326.249,978	6.668
9	400.133,806 326.249,978	10	400.133,766 326.250,072	0.102
10	400.133,766 326.250,072	1	399.877,568 326.094,174	299.903

** Lungimile segmentelor sunt determinate în planul de proiecție Stereo 70 și sunt rotunjite la 1 milimetru.

*** Distanța dintre puncte este formată din segmente cumulate ce sunt mai mici decât valoarea 1 milimetru.

**DATE DESPRE IMOBILUL NR. 4104**

Oficiul de Cadastru și Publicitate Imobiliară DOLJ
Biroul de Cadastru și Publicitate Imobiliară Craiova

A. Partea I. Descrierea imobilului

TEREN Extravilan

Adresa: Jud. Dolj, T18, P210

Nr. Crt	Nr cadastral Nr. topografic	Suprafața* (mp)	Observații / Referințe
A1		6.900	Sector cadastral:14 Teren neimprejmuit;

B. Partea II. Proprietari și acte

Inscrieri privitoare la dreptul de proprietate și alte drepturi reale	Referințe
/	
Act Administrativ nr. Titlu de proprietate 469-59566, din 12/02/1997 emis de CJSIPT Dolj;	
B1	A1
Intabulare, drept de PROPRIETATE, dobandit prin Reconstituire, cota actuala 1/1, cota initiala 1/1 1) VLĂDUȚ AURICA	

C. Partea III. SARCINI .

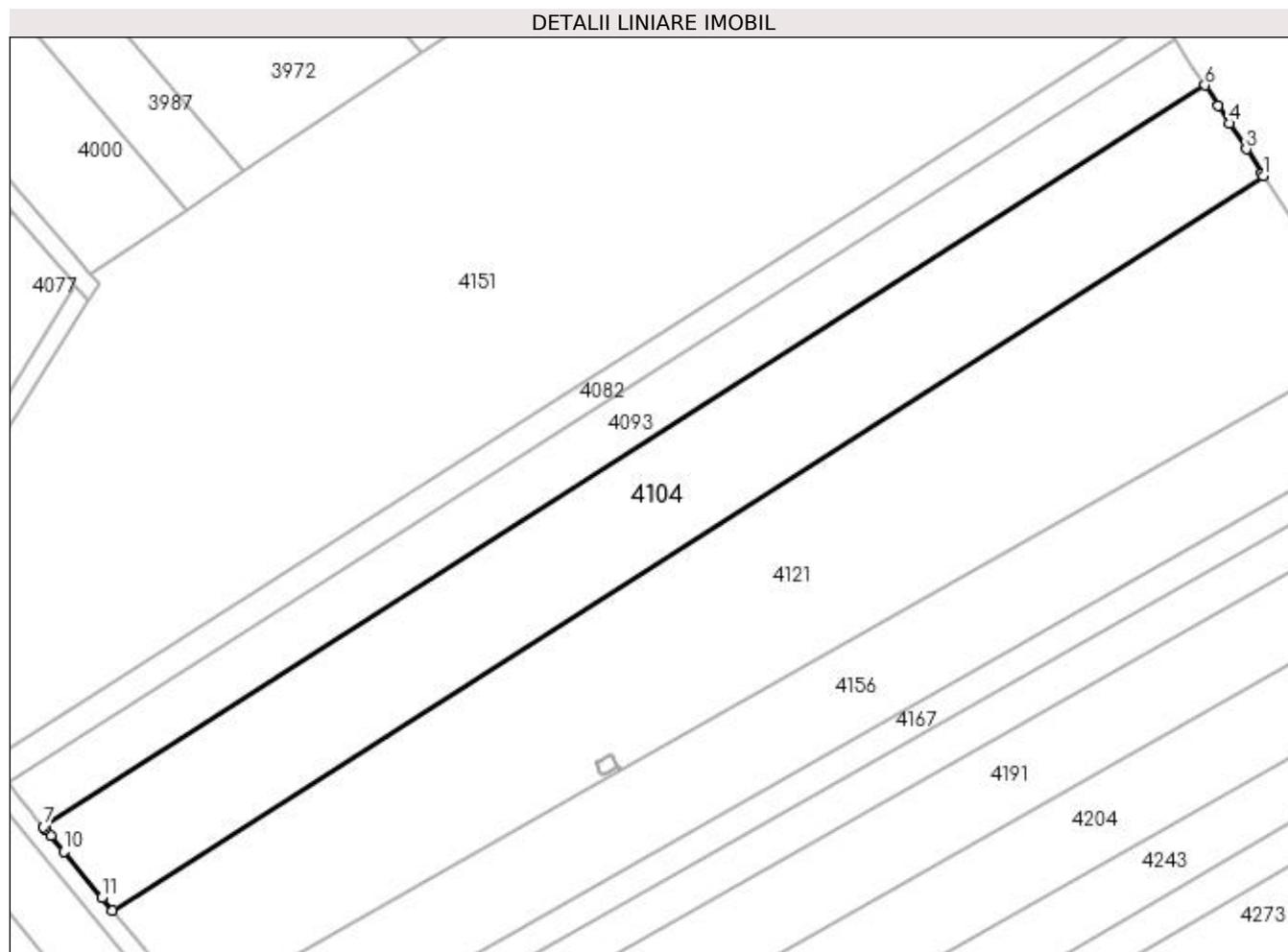
Inscrieri privind dezmembramintele dreptului de proprietate, drepturi reale de garanție și sarcini	Referințe
NU SUNT	

Anexa Nr. 1 La Partea I

Teren

Nr cadastral	Suprafața (mp)*	Observații / Referințe
	6.900	

* Suprafața este determinată în planul de proiecție Stereo 70.



Date referitoare la teren

Crt	Categorie folosință	Intravilan	Suprafața (mp)	Tarla	Parcelă	Nr. topo	Observații / Referințe
1	arabil	NU	6.900	18	210	-	

Lungime Segmente

1) Valorile lungimilor segmentelor sunt obținute din proiecție în plan.

Punct început	X / Y	Punct sfârșit	X / Y	Lungime segment (** (m)
1	399.572,143 326.229,079	2	399.571,795 326.229,625	0.647
2	399.571,795 326.229,625	3	399.568,47 326.234,832	6.178
3	399.568,47 326.234,832	4	399.564,896 326.240,429	6.64
4	399.564,896 326.240,429	5	399.562,436 326.244,245	4.54
5	399.562,436 326.244,245	6	399.559,56 326.248,704	5.306

Punct început	X / Y	Punct sfârșit	X / Y	Lungime segment (** (m)
6	399.559,56 326.248,704	7	399.309,518 326.087,815	297.332
7	399.309,518 326.087,815	8	399.309,867 326.087,39	0.55
8	399.309,867 326.087,39	9	399.311,116 326.085,867	1.97
9	399.311,116 326.085,867	10	399.313,955 326.082,406	4.477
10	399.313,955 326.082,406	11	399.322,148 326.072,417	12.919
11	399.322,148 326.072,417	12	399.324,401 326.069,67	3.553
12	399.324,401 326.069,67	1	399.572,143 326.229,079	294.598

** Lungimile segmentelor sunt determinate în planul de proiecție Stereo 70 și sunt rotunjite la 1 milimetru.

*** Distanța dintre puncte este formată din segmente cumulate ce sunt mai mici decât valoarea 1 milimetru.

**DATE DESPRE IMOBILUL NR. 4108**

Oficiul de Cadastru și Publicitate Imobiliară DOLJ
 Biroul de Cadastru și Publicitate Imobiliară Craiova

A. Partea I. Descrierea imobilului

TEREN Extravilan

Adresa: Jud. Dolj, T18, P24

Nr. Crt	Nr cadastral Nr. topografic	Suprafața* (mp)	Observații / Referințe
A1		8.700	Sector cadastral:14 Teren neimprejmuit;

B. Partea II. Proprietari și acte

Inscrieri privitoare la dreptul de proprietate și alte drepturi reale	Referințe
/	
Act Administrativ nr. Titlu de proprietate 1420-59556, din 18/11/1998 emis de CJSIPT Dolj;	
B1	A1
Intabulare, drept de PROPRIETATE, dobandit prin Reconstituire, cota actuala 1/1, cota initiala 1/1 1) JUGANU CORNELIA	

C. Partea III. SARCINI .

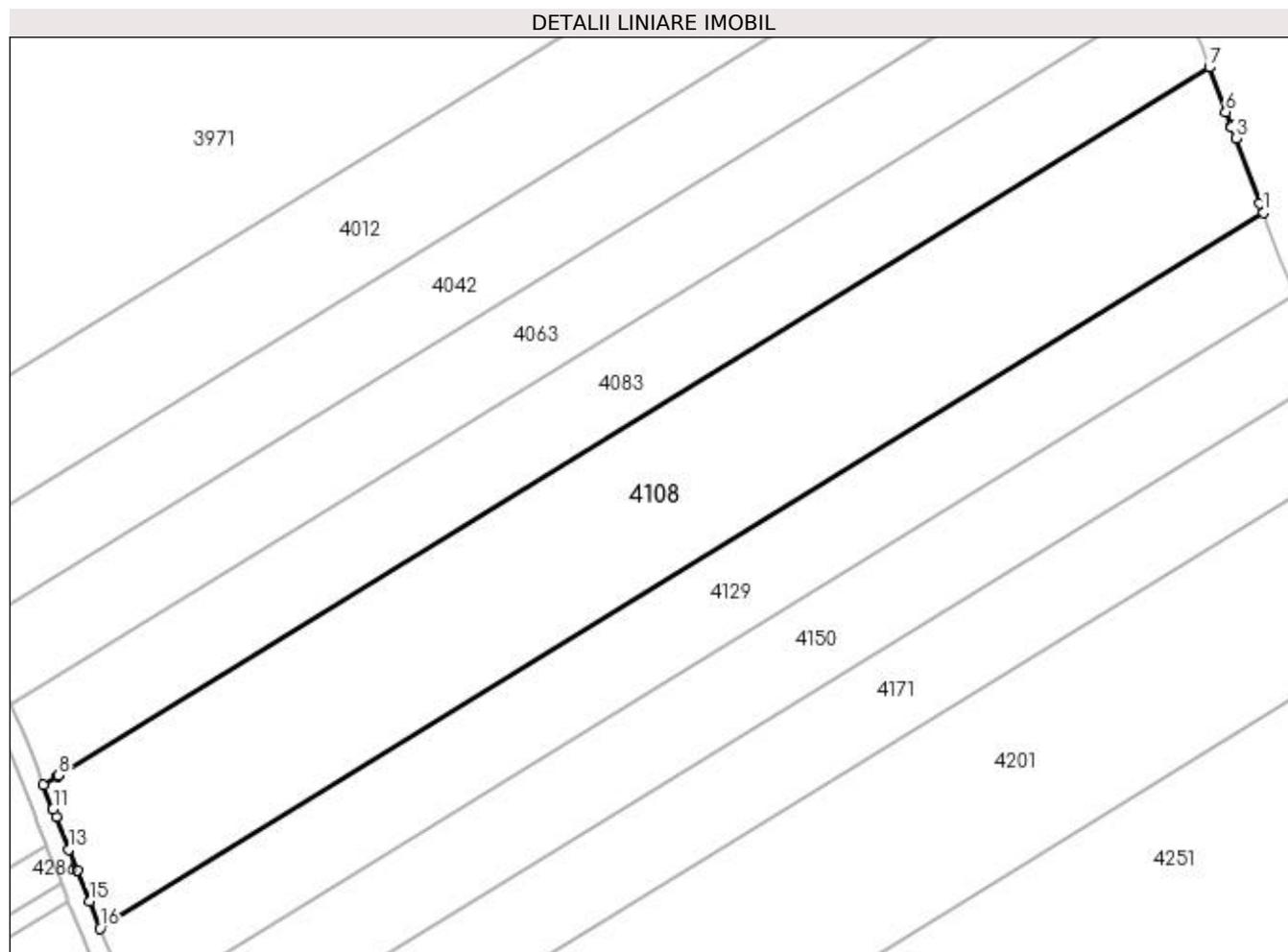
Inscrieri privind dezmembramintele dreptului de proprietate, drepturi reale de garanție și sarcini	Referințe
NU SUNT	

Anexa Nr. 1 La Partea I

Teren

Nr cadastral	Suprafața (mp)*	Observații / Referințe
	8.700	

* Suprafața este determinată în planul de proiecție Stereo 70.



Date referitoare la teren

Crt	Categorie folosință	Intra vilan	Suprafața (mp)	Tarla	Parcelă	Nr. topo	Observații / Referințe
1	arabil	NU	8.700	18	24	-	

Lungime Segmente

1) Valorile lungimilor segmentelor sunt obținute din proiecție în plan.

Punct început	X / Y	Punct sfârșit	X / Y	Lungime segment (** (m)
1	400.450,366 326.214,86	2	400.449,656 326.216,79	2.056
2	400.449,656 326.216,79	3	400.444,735 326.230,172	14.258
3	400.444,735 326.230,172	4	400.443,877 326.232,504	2.485
4	400.443,877 326.232,504	5	400.443,783 326.232,758	0.272
5	400.443,783 326.232,758	6	400.442,741 326.235,592	3.02

Punct început	X / Y	Punct sfârșit	X / Y	Lungime segment (** (m)
6	400.442,741 326.235,592	7	400.439,38 326.244,73	9.736
7	400.439,38 326.244,73	8	400.205,009 326.099,421	275.762
8	400.205,009 326.099,421	9	400.204,731 326.099,249	0.327
9	400.204,731 326.099,249	10	400.201,935 326.097,515	3.29
10	400.201,935 326.097,515	11	400.203,903 326.092,468	5.417
11	400.203,903 326.092,468	12	400.204,517 326.090,893	1.691
12	400.204,517 326.090,893	13	400.207,12 326.084,22	7.162
13	400.207,12 326.084,22	14	400.208,836 326.079,82	4.724
14	400.208,836 326.079,82	15	400.211,305 326.073,49	6.794
15	400.211,305 326.073,49	16	400.213,455 326.067,977	5.918
16	400.213,455 326.067,977	17	400.216,533 326.069,885	3.621
17	400.216,533 326.069,885	1	400.450,366 326.214,86	275.129

** Lungimile segmentelor sunt determinate în planul de proiecție Stereo 70 și sunt rotunjite la 1 milimetru.

*** Distanța dintre puncte este formată din segmente cumulate ce sunt mai mici decât valoarea 1 milimetru.

**DATE DESPRE IMOBILUL NR. 4114**

Oficiul de Cadastru și Publicitate Imobiliară DOLJ
 Biroul de Cadastru și Publicitate Imobiliară Craiova

A. Partea I. Descrierea imobilului

TEREN Extravilan

Adresa: Jud. Dolj, TARLA 18, PARCELA 61

Nr. Crt	Nr cadastral Nr. topografic	Suprafața* (mp)	Observații / Referințe
A1	31511	5.452	Sector cadastral:14 Teren neimpregmuit;

B. Partea II. Proprietari și acte

Inscrieri privitoare la dreptul de proprietate și alte drepturi reale	Referințe
108008 / 03/06/2020	
Act Notarial nr. Contract de vanzare aut nr. 94, din 01/06/2020 emis de Ionascu Nicolae;	
B1	A1
Intabulare, drept de PROPRIETATE, dobandit prin Conventie, cota actuala 1/1, cota initiala 1/1 1) MARTIE LEONARD-CLAUDIU	
/	
Act Normativ nr. Legea 7, din 13/03/1996 emis de Parlamentul României;	
B2	A1
Se noteaza suprapunerea reala a doua acte de proprietate asupra imobilului A1: Contract de vanzare-cumparare nr 94/01.06.2020, prin care s-a intabulat dreptul de proprietate in favoarea numitului MARTIE LEONARD-CLAUDIU in CF 31511, prin incheirea nr 108008/03.06.2020 si Titlul de proprietate nr 234-58989/04.05.1995, prin care s-a intabulat dreptul de proprietate in favoarea numitului SABIE I VICTOR	

C. Partea III. SARCINI .

Inscrieri privind dezmembramintele dreptului de proprietate, drepturi reale de garanție și sarcini	Referințe
NU SUNT	

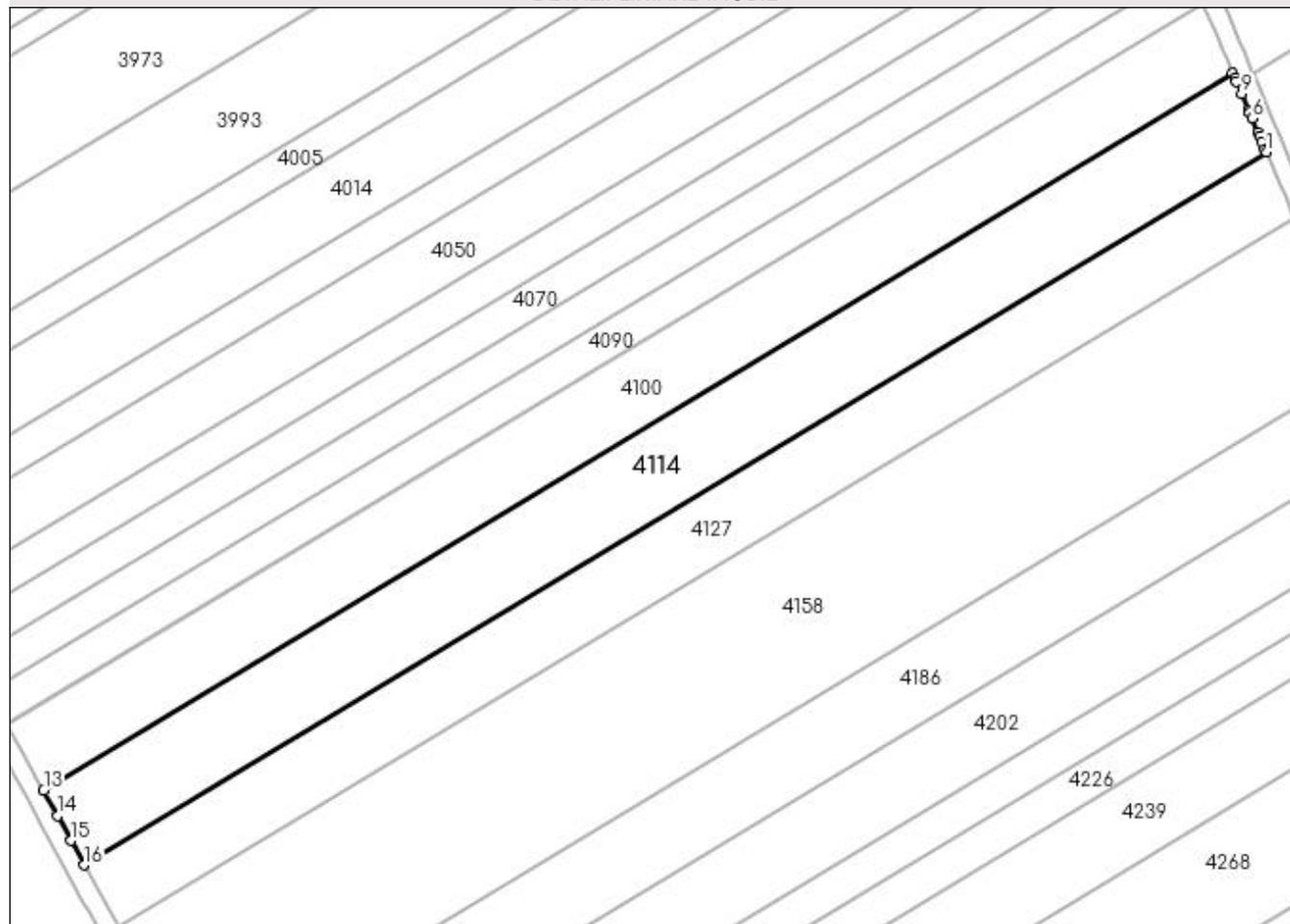
Anexa Nr. 1 La Partea I

Teren

Nr cadastral	Suprafața (mp)*	Observații / Referințe
31511	5.452	

* Suprafața este determinată în planul de proiecție Stereo 70.

DETALII LINIARE IMOBIL



Date referitoare la teren

Crt	Categorie folosință	Intravilan	Suprafața (mp)	Tarla	Parcelă	Nr. topo	Observații / Referințe
1	arabil	NU	5.452	18	61	-	

Lungime Segmente

1) Valorile lungimilor segmentelor sunt obținute din proiecție în plan.

Punct început	X / Y	Punct sfârșit	X / Y	Lungime segment (** (m)
1	400.147,288 326.217,929	2	400.147,029 326.218,547	0.67
2	400.147,029 326.218,547	3	400.146,375 326.220,101	1.685
3	400.146,375 326.220,101	4	400.145,847 326.221,356	1.362
4	400.145,847 326.221,356	5	400.145,51 326.222,156	0.868
5	400.145,51 326.222,156	6	400.144,252 326.225,147	3.245

Punct început	X / Y	Punct sfârșit	X / Y	Lungime segment (** (m)
6	400.144,252 326.225,147	7	400.143,701 326.226,458	1.422
7	400.143,701 326.226,458	8	400.143,426 326.227,111	0.708
8	400.143,426 326.227,111	9	400.142,015 326.230,466	3.64
9	400.142,015 326.230,466	10	400.140,873 326.233,18	2.944
10	400.140,873 326.233,18	11	400.140,575 326.233,888	0.768
11	400.140,575 326.233,888	12	400.140,101 326.235,016	1.224
12	400.140,101 326.235,016	13	399.885,269 326.079,949	298.303
13	399.885,269 326.079,949	14	399.888,239 326.074,464	6.237
14	399.888,239 326.074,464	15	399.891,139 326.069,108	6.091
15	399.891,139 326.069,108	16	399.894,008 326.063,807	6.028
16	399.894,008 326.063,807	1	400.147,288 326.217,929	296.487

** Lungimile segmentelor sunt determinate în planul de proiecție Stereo 70 și sunt rotunjite la 1 milimetru.

*** Distanța dintre puncte este formată din segmente cumulate ce sunt mai mici decât valoarea 1 milimetru.

**DATE DESPRE IMOBILUL NR. 4116**

Oficiul de Cadastru și Publicitate Imobiliară DOLJ
 Biroul de Cadastru și Publicitate Imobiliară Craiova

A. Partea I. Descrierea imobilului

TEREN Extravilan

Adresa: Jud. Dolj, T18, P185/5

Nr. Crt	Nr cadastral Nr. topografic	Suprafața* (mp)	Observații / Referințe
A1		5.155	Sector cadastral:14 Teren neimprejmuit;

B. Partea II. Proprietari și acte

Inscrieri privitoare la dreptul de proprietate și alte drepturi reale	Referințe
/	
Act Administrativ nr. Titlu de proprietate 413-59566, din 12/02/1997 emis de CJSIPT Dolj;	
B1	A1
Intabulare, drept de PROPRIETATE, dobandit prin Reconstituire, cota actuala 1/1, cota initiala 1/1 1) NENCIU PĂUNICA	

C. Partea III. SARCINI .

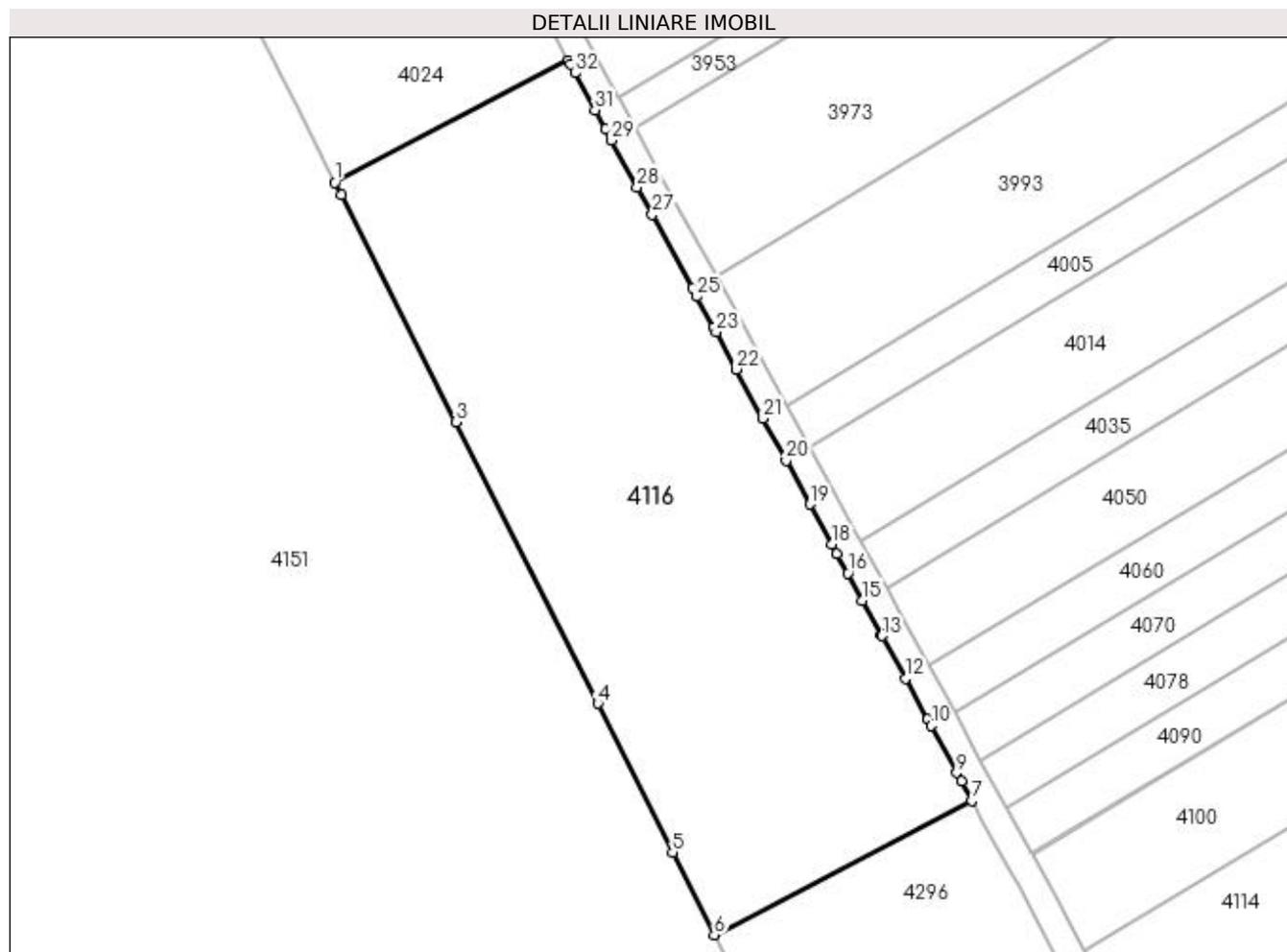
Inscrieri privind dezmembramintele dreptului de proprietate, drepturi reale de garanție și sarcini	Referințe
NU SUNT	

Anexa Nr. 1 La Partea I

Teren

Nr cadastral	Suprafața (mp)*	Observații / Referințe
	5.155	

* Suprafața este determinată în planul de proiecție Stereo 70.



Date referitoare la teren

Crt	Categorie folosință	Intravilan	Suprafața (mp)	Tarla	Parcelă	Nr. topo	Observații / Referințe
1	arabil	NU	5.155	18	185/5	-	

Lungime Segmente

1) Valorile lungimilor segmentelor sunt obținute din proiecție în plan.

Punct început	X / Y	Punct sfârșit	X / Y	Lungime segment (** (m)
1	399.774,304 326.194,578	2	399.775,236 326.192,714	2.084
3	399.792,202 326.158,785	4	399.813,205 326.116,78	46.963
5	399.824,317 326.094,558	6	399.830,474 326.082,245	13.766
7	399.868,624 326.102,293	8	399.867,066 326.105,171	3.272
9	399.866,39 326.106,419	10	399.862,575 326.113,465	8.013

Punct început	X / Y	Punct sfârșit	X / Y	Lungime segment (** (m)
2	399.775,236 326.192,714	3	399.792,202 326.158,785	37.935
4	399.813,205 326.116,78	5	399.824,317 326.094,558	24.845
6	399.830,474 326.082,245	7	399.868,624 326.102,293	43.097
8	399.867,066 326.105,171	9	399.866,39 326.106,419	1.419
10	399.862,575 326.113,465	11	399.862,07 326.114,398	1.06

Punct început	X / Y	Punct sfârșit	X / Y	Lungime segment (** (m))
11	399.862,07 326.114,398	12	399.858,77 326.120,494	6.932
13	399.855,314 326.126,878	14	399.855,205 326.127,079	0.228
15	399.852,445 326.132,176	16	399.850,243 326.136,244	4.625
17	399.848,666 326.139,156	18	399.847,91 326.140,554	1.589
19	399.844,667 326.146,544	20	399.841,138 326.153,062	7.412
21	399.837,723 326.159,37	22	399.833,764 326.166,683	8.317
23	399.830,762 326.172,228	24	399.830,372 326.172,949	0.82
25	399.827,887 326.177,538	26	399.827,217 326.178,776	1.408
27	399.821,271 326.189,759	28	399.819,032 326.193,893	4.702
29	399.815,256 326.200,868	30	399.814,381 326.202,485	1.838
31	399.812,815 326.205,378	32	399.809,829 326.210,893	6.271
33	399.809,126 326.212,191	34	399.808,837 326.212,725	0.608

Punct început	X / Y	Punct sfârșit	X / Y	Lungime segment (** (m))
12	399.858,77 326.120,494	13	399.855,314 326.126,878	7.26
14	399.855,205 326.127,079	15	399.852,445 326.132,176	5.797
16	399.850,243 326.136,244	17	399.848,666 326.139,156	3.312
18	399.847,91 326.140,554	19	399.844,667 326.146,544	6.812
20	399.841,138 326.153,062	21	399.837,723 326.159,37	7.173
22	399.833,764 326.166,683	23	399.830,762 326.172,228	6.305
24	399.830,372 326.172,949	25	399.827,887 326.177,538	5.218
26	399.827,217 326.178,776	27	399.821,271 326.189,759	12.489
28	399.819,032 326.193,893	29	399.815,256 326.200,868	7.931
30	399.814,381 326.202,485	31	399.812,815 326.205,378	3.29
32	399.809,829 326.210,893	33	399.809,126 326.212,191	1.476
34	399.808,837 326.212,725	1	399.774,304 326.194,578	39.011

** Lungimile segmentelor sunt determinate în planul de proiecție Stereo 70 și sunt rotunjite la 1 milimetru.

*** Distanța dintre puncte este formată din segmente cumulate ce sunt mai mici decât valoarea 1 milimetru.

**DATE DESPRE IMOBILUL NR. 4121**

Oficiul de Cadastru și Publicitate Imobiliară DOLJ
Biroul de Cadastru și Publicitate Imobiliară Craiova

A. Partea I. Descrierea imobilului

TEREN Extravilan

Adresa: Jud. Dolj, T18, P209

Nr. Crt	Nr cadastral Nr. topografic	Suprafața* (mp)	Observații / Referințe
A1		10.450	Sector cadastral:14 Teren neimprejmuit;

B. Partea II. Proprietari și acte

Inscrieri privitoare la dreptul de proprietate și alte drepturi reale	Referințe
/	
Act Administrativ nr. Titlu de proprietate 611-48128, din 24/03/1997 emis de CJSIPT Dolj;	
B1	A1
Intabulare, drept de PROPRIETATE, dobândit prin Reconstituire, cota actuala 1/1, cota initiala 1/1	
1) FIRU ILIE	
2) BURGHIU IOANA	

C. Partea III. SARCINI .

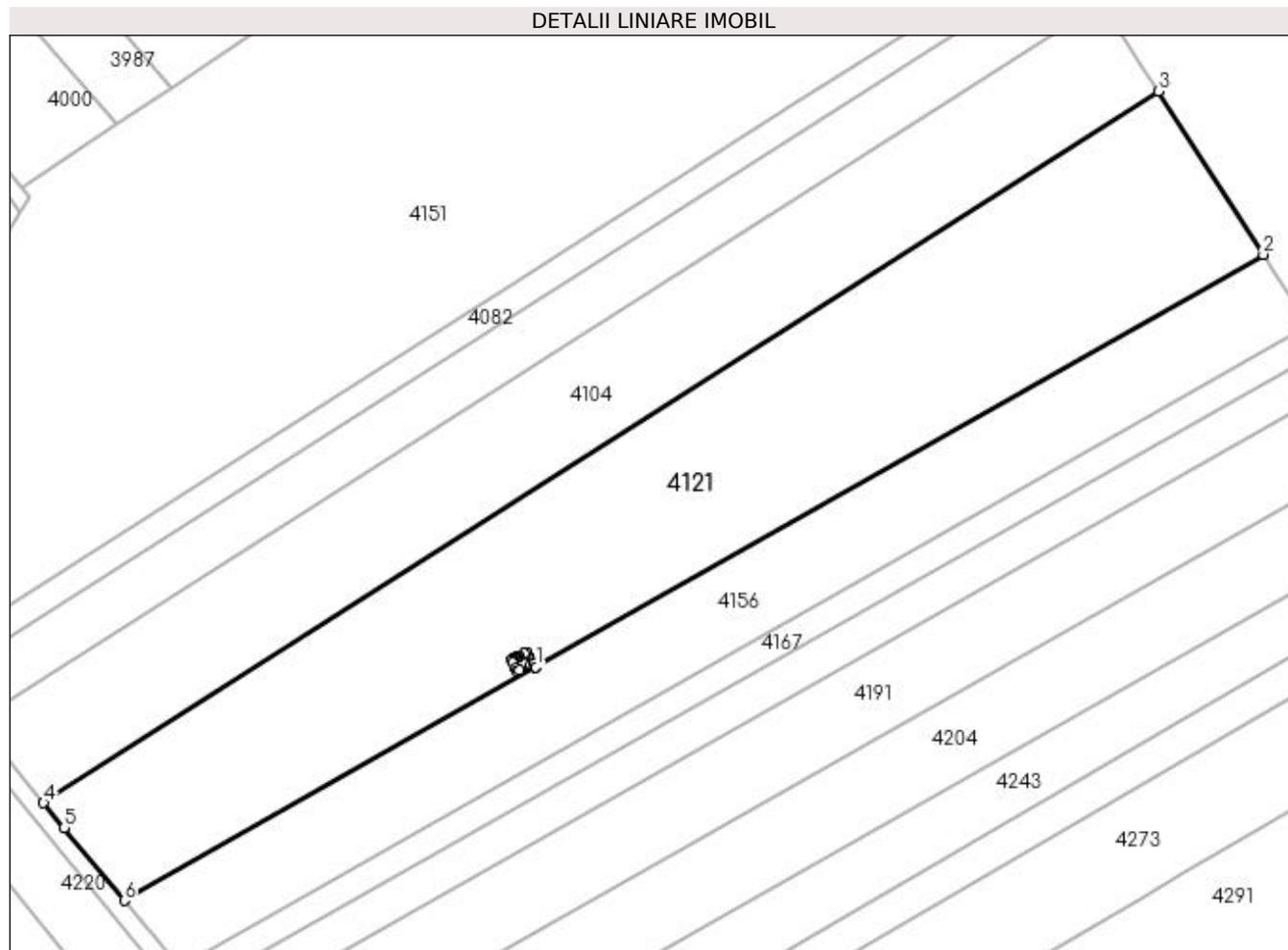
Inscrieri privind dezmembramintele dreptului de proprietate, drepturi reale de garanție și sarcini	Referințe
NU SUNT	

Anexa Nr. 1 La Partea I

Teren

Nr cadastral	Suprafața (mp)*	Observații / Referințe
	10.450	

* Suprafața este determinată în planul de proiecție Stereo 70.



Date referitoare la teren

Crt	Categorie folosință	Intra vilan	Suprafața (mp)	Tarla	Parcelă	Nr. topo	Observații / Referințe
1	arabil	NU	10.450	18	209	-	

Lungime Segmente

1) Valorile lungimilor segmentelor sunt obținute din proiecție în plan.

Punct început	X / Y	Punct sfârșit	X / Y	Lungime segment (** (m)
1	399.433,848 326.100,091	2	399.595,498 326.192,503	186.2
3	399.572,143 326.229,079	4	399.324,401 326.069,67	294.598
5	399.329,026 326.064,03	6	399.342,351 326.047,783	21.013
7	399.433,843 326.100,088	8	399.433,229 326.100,85	0.979
9	399.432,646 326.100,577	10	399.430,234 326.099,447	2.664

Punct început	X / Y	Punct sfârșit	X / Y	Lungime segment (** (m)
2	399.595,498 326.192,503	3	399.572,143 326.229,079	43.396
4	399.324,401 326.069,67	5	399.329,026 326.064,03	7.293
6	399.342,351 326.047,783	7	399.433,843 326.100,088	105.388
8	399.433,229 326.100,85	9	399.432,646 326.100,577	0.644
10	399.430,234 326.099,447	11	399.429,645 326.099,171	0.65

Punct început	X / Y	Punct sfârșit	X / Y	Lungime segment (** (m)
11	399.429,645 326.099,171	12	399.429,356 326.099,753	0.65
13	399.428,695 326.101,089	14	399.428,406 326.101,671	0.65
15	399.428,411 326.101,674	16	399.428,808 326.101,871	0.443
17	399.428,988 326.101,961	18	399.429,181 326.102,058	0.216
19	399.429,449 326.102,192	20	399.429,591 326.102,263	0.159
21	399.429,835 326.102,385	22	399.430,173 326.102,553	0.378
23	399.431,322 326.103,128	24	399.431,904 326.103,418	0.65
25	399.432,203 326.102,841	26	399.432,936 326.101,43	1.59
27	399.433,235 326.100,853	1	399.433,848 326.100,091	0.979

Punct început	X / Y	Punct sfârșit	X / Y	Lungime segment (** (m)
12	399.429,356 326.099,753	13	399.428,695 326.101,089	1.491
14	399.428,406 326.101,671	15	399.428,411 326.101,674	0.006
16	399.428,808 326.101,871	17	399.428,988 326.101,961	0.201
18	399.429,181 326.102,058	19	399.429,449 326.102,192	0.299
20	399.429,591 326.102,263	21	399.429,835 326.102,385	0.273
22	399.430,173 326.102,553	23	399.431,322 326.103,128	1.285
24	399.431,904 326.103,418	25	399.432,203 326.102,841	0.65
26	399.432,936 326.101,43	27	399.433,235 326.100,853	0.65

** Lungimile segmentelor sunt determinate în planul de proiecție Stereo 70 și sunt rotunjite la 1 milimetru.

*** Distanța dintre puncte este formată din segmente cumulate ce sunt mai mici decât valoarea 1 milimetru.

**DATE DESPRE IMOBILUL NR. 4127**

Oficiul de Cadastru și Publicitate Imobiliară DOLJ
Biroul de Cadastru și Publicitate Imobiliară Craiova

A. Partea I. Descrierea imobilului

TEREN Extravilan

Adresa: Jud. Dolj, T18, P60

Nr. Crt	Nr cadastral Nr. topografic	Suprafața* (mp)	Observații / Referințe
A1		4.512	Sector cadastral:14 Teren neimprejmuit;

B. Partea II. Proprietari și acte

Inscrieri privitoare la dreptul de proprietate și alte drepturi reale	Referințe
/	
Act Administrativ nr. Titlu de proprietate 286-58989, din 18/04/1996 emis de CJSIPT Dolj;	
B1	A1
Intabulare, drept de PROPRIETATE, dobandit prin Reconstituire, cota actuala 1/1, cota initiala 1/1 1) CARTUS CONSTANTA	

C. Partea III. SARCINI .

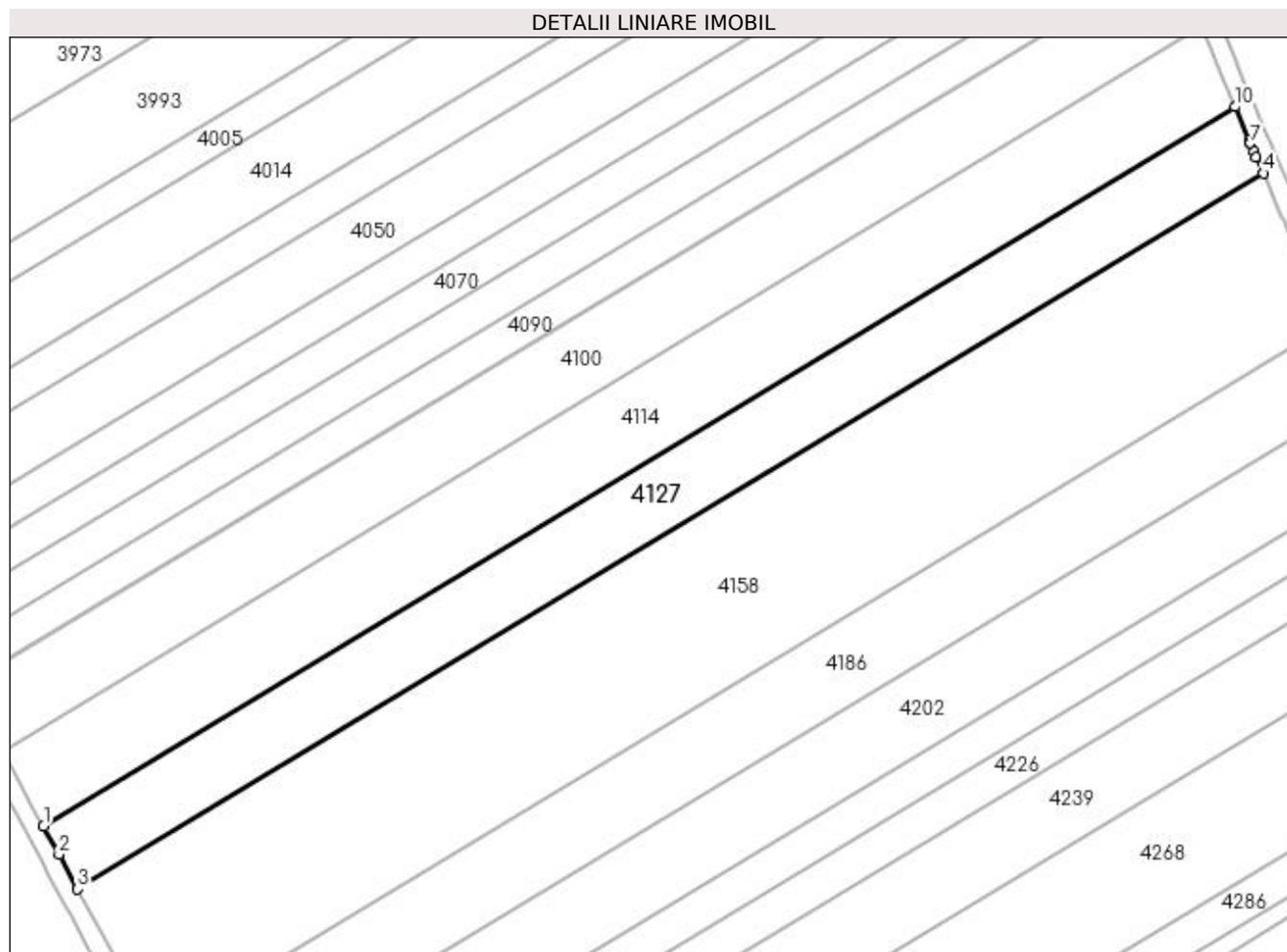
Inscrieri privind dezmembramintele dreptului de proprietate, drepturi reale de garanție și sarcini	Referințe
NU SUNT	

Anexa Nr. 1 La Partea I

Teren

Nr cadastral	Suprafața (mp)*	Observații / Referințe
	4.512	

* Suprafața este determinată în planul de proiecție Stereo 70.



Date referitoare la teren

Crt	Categorie folosință	Intra vilan	Suprafața (mp)	Tarla	Parcelă	Nr. topo	Observații / Referințe
1	arabil	NU	4.512	18	60	-	

Lungime Segmente

1) Valorile lungimilor segmentelor sunt obținute din proiecție în plan.

Punct început	X / Y	Punct sfârșit	X / Y	Lungime segment (** (m)
1	399.894,008 326.063,807	2	399.897,273 326.057,778	6.857
2	399.897,273 326.057,778	3	399.901,281 326.050,373	8.42
3	399.901,281 326.050,373	4	400.153,271 326.203,71	294.976
4	400.153,271 326.203,71	5	400.151,807 326.207,19	3.775
5	400.151,807 326.207,19	6	400.151,368 326.208,231	1.13

Punct început	X / Y	Punct sfârşit	X / Y	Lungime segment (** (m)
6	400.151,368 326.208,231	7	400.150,6 326.210,058	1.982
7	400.150,6 326.210,058	8	400.150,53 326.210,225	0.181
8	400.150,53 326.210,225	9	400.150,328 326.210,705	0.521
9	400.150,328 326.210,705	10	400.147,288 326.217,929	7.838
10	400.147,288 326.217,929	1	399.894,008 326.063,807	296.487

** Lungimile segmentelor sunt determinate în planul de proiecție Stereo 70 și sunt rotunjite la 1 milimetru.

*** Distanța dintre puncte este formată din segmente cumulate ce sunt mai mici decât valoarea 1 milimetru.

**DATE DESPRE IMOBILUL NR. 4129**

Oficiul de Cadastru și Publicitate Imobiliară DOLJ
Biroul de Cadastru și Publicitate Imobiliară Craiova

A. Partea I. Descrierea imobilului

TEREN Extravilan

Adresa: Jud. Dolj, T18, P25

Nr. Crt	Nr cadastral Nr. topografic	Suprafața* (mp)	Observații / Referințe
A1		4.896	Sector cadastral:14 Teren neimprejmuit;

B. Partea II. Proprietari și acte

Inscrieri privitoare la dreptul de proprietate și alte drepturi reale	Referințe
/	
Act Notarial nr. Certificat de mostenitor 186, din 08/12/2006 emis de NP Cernobai Emil;	
B1	A1
Intabulare, drept de PROPRIETATE, dobandit prin Succesiune, cota actuala 1/1, cota initiala 1/1 1) VIERU LUCIAN	

C. Partea III. SARCINI .

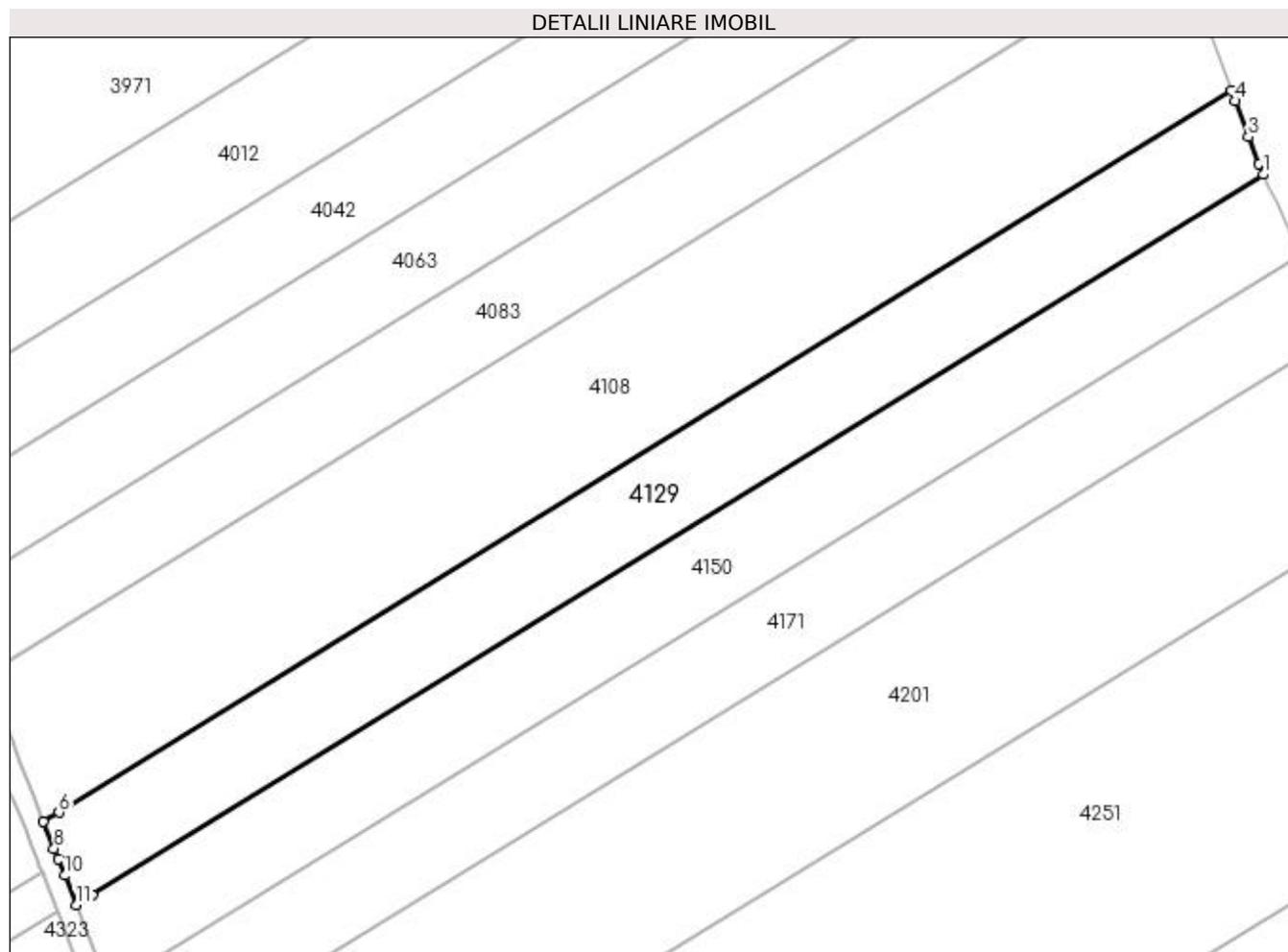
Inscrieri privind dezmembramintele dreptului de proprietate, drepturi reale de garanție și sarcini	Referințe
NU SUNT	

Anexa Nr. 1 La Partea I

Teren

Nr cadastral	Suprafața (mp)*	Observații / Referințe
	4.896	

* Suprafața este determinată în planul de proiecție Stereo 70.



Date referitoare la teren

Crt	Categorie folosință	Intra vilan	Suprafața (mp)	Tarla	Parcelă	Nr. topo	Observații / Referințe
1	arabil	NU	4.896	18	25	-	

Lungime Segmente

1) Valorile lungimilor segmentelor sunt obținute din proiecție în plan.

Punct început	X / Y	Punct sfârșit	X / Y	Lungime segment (** (m)
1	400.456,702 326.198,11	2	400.455,771 326.200,165	2.256
2	400.455,771 326.200,165	3	400.453,742 326.205,681	5.877
3	400.453,742 326.205,681	4	400.451,095 326.212,88	7.67
4	400.451,095 326.212,88	5	400.450,366 326.214,86	2.11
5	400.450,366 326.214,86	6	400.216,533 326.069,885	275.129

Punct început	X / Y	Punct sfârșit	X / Y	Lungime segment (** (m)
6	400.216,533 326.069,885	7	400.213,455 326.067,977	3.621
7	400.213,455 326.067,977	8	400.215,532 326.062,653	5.714
8	400.215,532 326.062,653	9	400.216,385 326.060,464	2.349
9	400.216,385 326.060,464	10	400.217,666 326.057,181	3.524
10	400.217,666 326.057,181	11	400.219,95 326.051,325	6.286
11	400.219,95 326.051,325	12	400.223,186 326.053,331	3.807
12	400.223,186 326.053,331	1	400.456,702 326.198,11	274.755

** Lungimile segmentelor sunt determinate în planul de proiecție Stereo 70 și sunt rotunjite la 1 milimetru.

*** Distanța dintre puncte este formată din segmente cumulate ce sunt mai mici decât valoarea 1 milimetru.

**DATE DESPRE IMOBILUL NR. 4150**

Oficiul de Cadastru și Publicitate Imobiliară DOLJ
Biroul de Cadastru și Publicitate Imobiliară Craiova

A. Partea I. Descrierea imobilului

TEREN Extravilan

Adresa: Jud. Dolj, T18, P26

Nr. Crt	Nr cadastral Nr. topografic	Suprafața* (mp)	Observații / Referințe
A1		4.896	Sector cadastral:14 Teren neimprejmuit;

B. Partea II. Proprietari și acte

Inscrieri privitoare la dreptul de proprietate și alte drepturi reale	Referințe
/	
Act Notarial nr. Act de partaj voluntar 1494, din 24/05/2012 emis de NP Defta Emil;	
B1	A1
Intabulare, drept de PROPRIETATE, dobandit prin lesire Din Indiviziune, cota actuala 1/1, cota initiala 1/1 1) POPA CONSTANTIN	

C. Partea III. SARCINI .

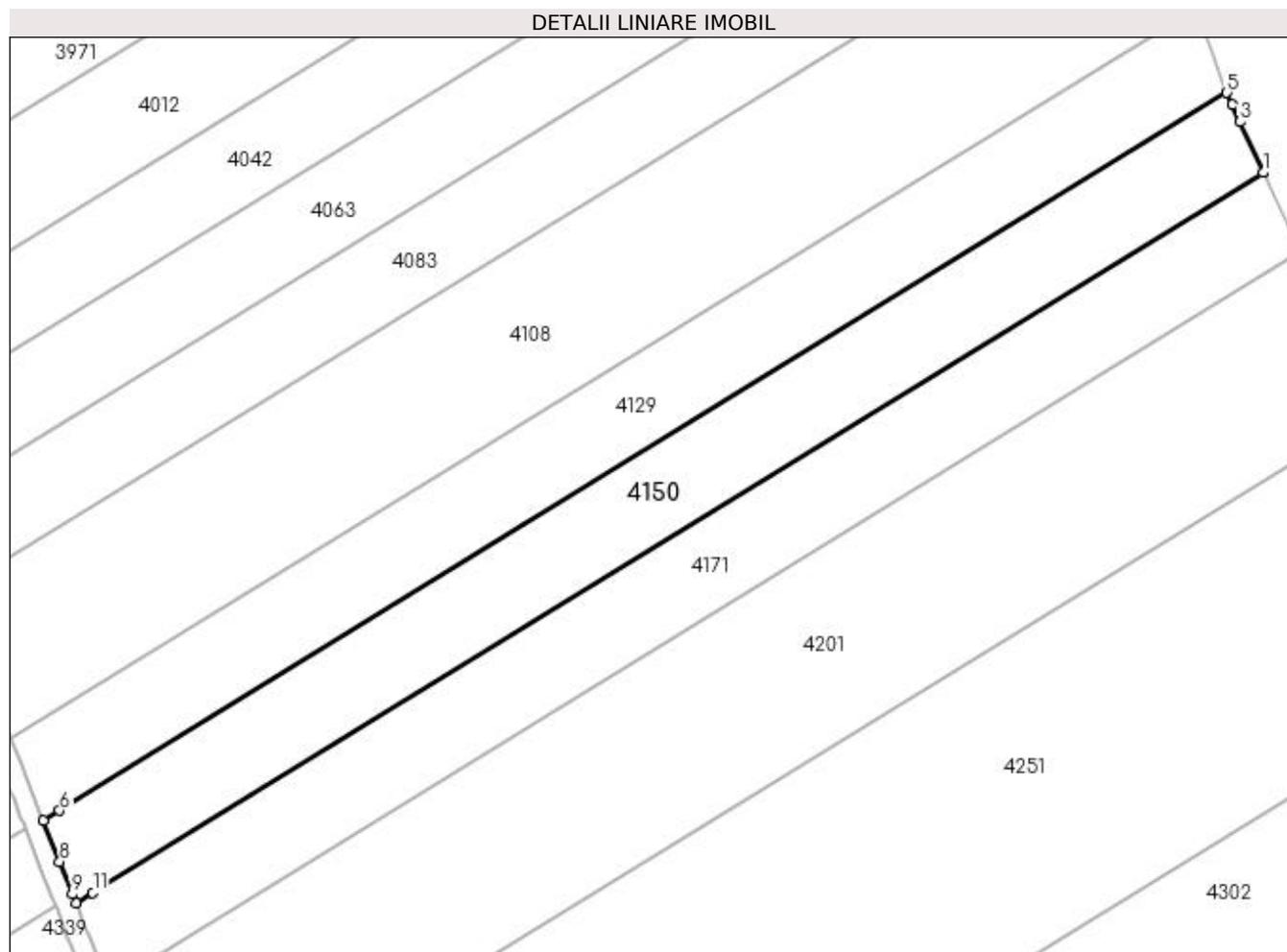
Inscrieri privind dezmembramintele dreptului de proprietate, drepturi reale de garanție și sarcini	Referințe
NU SUNT	

Anexa Nr. 1 La Partea I

Teren

Nr cadastral	Suprafața (mp)*	Observații / Referințe
	4.896	

* Suprafața este determinată în planul de proiecție Stereo 70.



Date referitoare la teren

Crt	Categorie folosință	Intravilan	Suprafața (mp)	Tarla	Parcelă	Nr. topo	Observații / Referințe
1	arabil	NU	4.896	18	26	-	

Lungime Segmente

1) Valorile lungimilor segmentelor sunt obținute din proiecție în plan.

Punct început	X / Y	Punct sfârșit	X / Y	Lungime segment (** (m)
1	400.463,998 326.181,989	2	400.463,974 326.182,044	0.06
2	400.463,974 326.182,044	3	400.459,362 326.192,232	11.183
3	400.459,362 326.192,232	4	400.457,772 326.195,745	3.856
4	400.457,772 326.195,745	5	400.456,702 326.198,11	2.596
5	400.456,702 326.198,11	6	400.223,186 326.053,331	274.755

Punct început	X / Y	Punct sfârșit	X / Y	Lungime segment (** (m)
6	400.223,186 326.053,331	7	400.219,95 326.051,325	3.807
7	400.219,95 326.051,325	8	400.223,19 326.043,017	8.917
8	400.223,19 326.043,017	9	400.225,744 326.036,469	7.029
9	400.225,744 326.036,469	10	400.226,434 326.034,7	1.899
10	400.226,434 326.034,7	11	400.229,828 326.036,805	3.994
11	400.229,828 326.036,805	1	400.463,998 326.181,989	275.526

** Lungimile segmentelor sunt determinate în planul de proiecție Stereo 70 și sunt rotunjite la 1 milimetru.

*** Distanța dintre puncte este formată din segmente cumulate ce sunt mai mici decât valoarea 1 milimetru.

**DATE DESPRE IMOBILUL NR. 4151**

Oficiul de Cadastru și Publicitate Imobiliară DOLJ
Biroul de Cadastru și Publicitate Imobiliară Craiova

A. Partea I. Descrierea imobilului

TEREN Extravilan

Adresa: Jud. Dolj, T18, P213

Nr. Crt	Nr cadastral Nr. topografic	Suprafața* (mp)	Observații / Referințe
A1		108.740	Sector cadastral:14 Teren neimprejmuit;

B. Partea II. Proprietari și acte

Inscrieri privitoare la dreptul de proprietate și alte drepturi reale		Referințe
/		
Act Normativ nr. 7, din 13/03/1996 emis de Parlamentul Romaniei;		
B1	Intabulare, drept de PROPRIETATE, dobandit prin Lege, cota actuala 1/1, cota initiala 1/1 1) UAT ALMAJ, CIF:4553674, Rezerva comisiei locale de fond funciar	A1

C. Partea III. SARCINI .

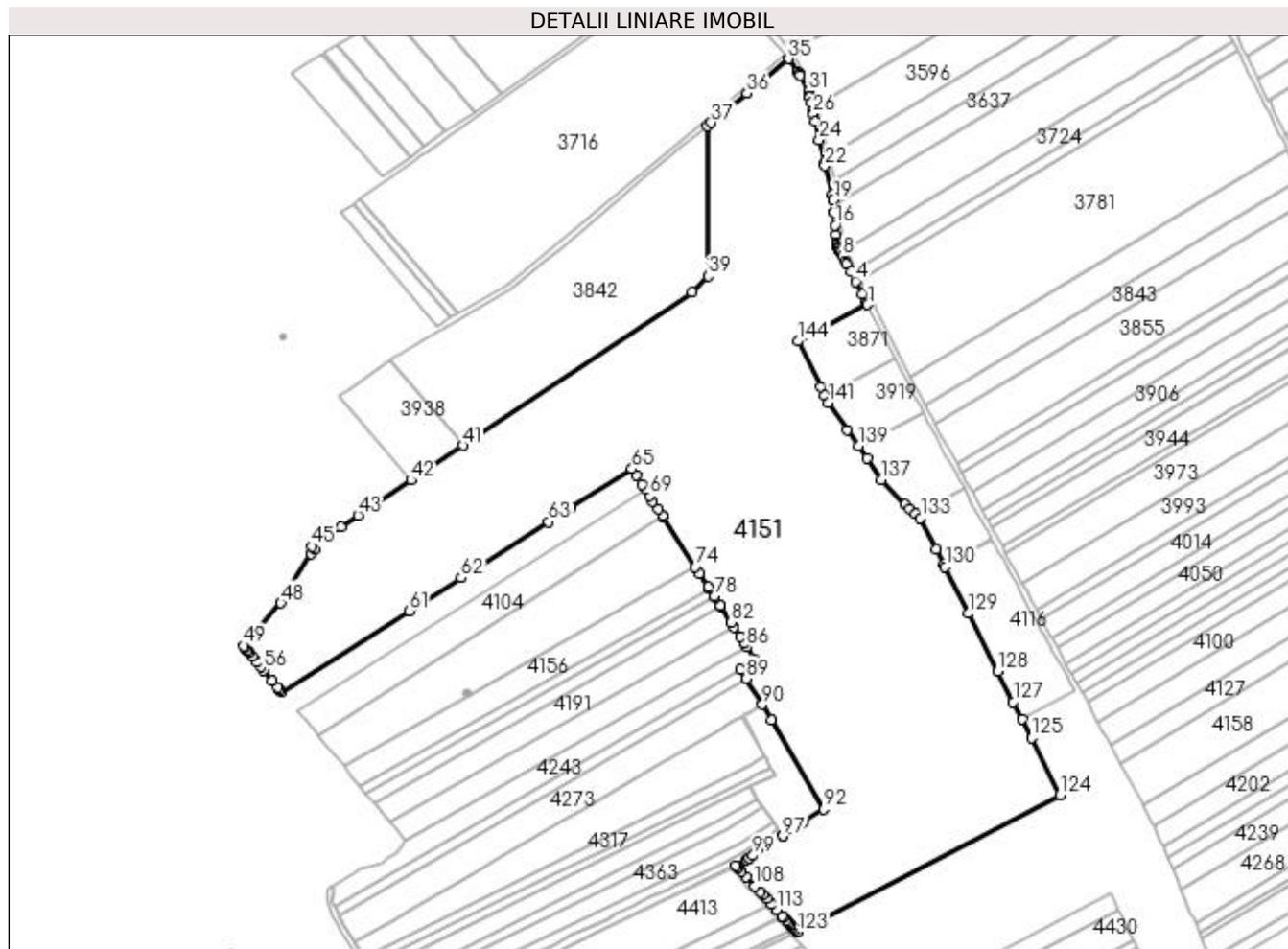
Inscrieri privind dezmembramintele dreptului de proprietate, drepturi reale de garanție și sarcini	Referințe
NU SUNT	

Anexa Nr. 1 La Partea I

Teren

Nr cadastral	Suprafața (mp)*	Observații / Referințe
	108.740	

* Suprafața este determinată în planul de proiecție Stereo 70.



Date referitoare la teren

Crt	Categorie folosință	Intravilan	Suprafața (mp)	Tarla	Parcelă	Nr. topo	Observații / Referințe
1	arabil	NU	98.091	18	213	-	
2	padure	NU	10.649	18	213	-	

Lungime Segmente

1) Valorile lungimilor segmentelor sunt obținute din proiecție în plan.

Punct început	X / Y	Punct sfârșit	X / Y	Lungime segment	Punct început	X / Y	Punct sfârșit	X / Y	Lungime segment	Punct început	X / Y	Punct sfârșit	X / Y	Lungime segment
1	399.719,445 326.382,914	2	399.718,69 326.384,396	1.664	2	399.718,69 326.384,396	3	399.715,619 326.390,429	6.77	3	399.715,619 326.390,429	4	399.710,865 326.399,77	10.481
4	399.710,865 326.399,77	5	399.707,299 326.406,775	7.861	5	399.707,299 326.406,775	6	399.704,413 326.412,443	6.36	6	399.704,413 326.412,443	7	399.703,244 326.414,74	2.578
7	399.703,244 326.414,74	8	399.701,447 326.418,271	3.962	8	399.701,447 326.418,271	9	399.700,166 326.420,788	2.824	9	399.700,166 326.420,788	10	399.699,554 326.421,99	1.349
10	399.699,554 326.421,99	11	399.698,673 326.423,719	1.941	11	399.698,673 326.423,719	12	399.698,212 326.424,625	1.016	12	399.698,212 326.424,625	13	399.697,282 326.426,452	2.05
13	399.697,282 326.426,452	14	399.697,187 326.427,736	1.288	14	399.697,187 326.427,736	15	399.696,75 326.433,615	5.896	15	399.696,75 326.433,615	16	399.696,087 326.440,521	6.938

Punct început	X / Y	Punct sfârșit	X / Y	Lungime segment	Punct început	X / Y	Punct sfârșit	X / Y	Lungime segment	Punct început	X / Y	Punct sfârșit	X / Y	Lungime segment
16	399.696,087 326.440,521	17	399.695,191 326.449,848	9.369	17	399.695,191 326.449,848	18	399.695,202 326.449,909	0.062	18	399.695,202 326.449,909	19	399.694,895 326.458,725	8.822
19	399.694,895 326.458,725	20	399.694,863 326.459,653	0.929	20	399.694,863 326.459,653	21	399.694,144 326.462,506	2.942	21	399.694,144 326.462,506	22	399.688,805 326.483,694	21.85
22	399.688,805 326.483,694	23	399.688,239 326.485,937	2.313	23	399.688,239 326.485,937	24	399.684,642 326.502,448	16.89 9	24	399.684,642 326.502,448	25	399.681,748 326.515,729	13.59 3
25	399.681,748 326.515,729	26	399.680,543 326.521,26	5.661	26	399.680,543 326.521,26	27	399.680,11 326.523,152	1.941	27	399.680,11 326.523,152	28	399.678,677 326.529,421	6.431
28	399.678,677 326.529,421	29	399.677,742 326.533,51	4.195	29	399.677,742 326.533,51	30	399.677,506 326.534,542	1.059	30	399.677,506 326.534,542	31	399.676,791 326.537,665	3.203
31	399.676,791 326.537,665	32	399.670,636 326.548,997	12.89 6	32	399.670,636 326.548,997	33	399.669,888 326.550,374	1.567	33	399.669,888 326.550,374	34	399.668,933 326.552,132	2.001
34	399.668,933 326.552,132	35	399.662,38 326.561,276	11.24 9	35	399.662,38 326.561,276	36	399.632,572 326.536,35	38.85 7	36	399.632,572 326.536,35	37	399.607,008 326.514,973	33.32 4
37	399.607,008 326.514,973	38	399.604,163 326.512,594	3.709	38	399.604,163 326.512,594	39	399.604,749 326.403,73	108.8 65	39	399.604,749 326.403,73	40	399.593,067 326.392,043	16.52 4
40	399.593,067 326.392,043	41	399.428,155 326.280,83	198.9 08	41	399.428,155 326.280,83	42	399.390,808 326.255,643	45.04 7	42	399.390,808 326.255,643	43	399.352,751 326.229,979	45.90 1
43	399.352,751 326.229,979	44	399.340,486 326.221,707	14.79 4	44	399.340,486 326.221,707	45	399.319,619 326.207,635	25.16 8	45	399.319,619 326.207,635	46	399.321,41 326.205,558	2.742
46	399.321,41 326.205,558	47	399.319,186 326.201,963	4.228	47	399.319,186 326.201,963	48	399.297,191 326.166,402	41.81 3	48	399.297,191 326.166,402	49	399.270,571 326.135,302	40.93 7
49	399.270,571 326.135,302	50	399.271,498 326.134,172	1.461	50	399.271,498 326.134,172	51	399.273,416 326.131,834	3.025	51	399.273,416 326.131,834	52	399.274,344 326.130,702	1.464
52	399.274,344 326.130,702	53	399.276,832 326.127,668	3.923	53	399.276,832 326.127,668	54	399.280,052 326.123,743	5.076	54	399.280,052 326.123,743	55	399.282,634 326.120,594	4.073
55	399.282,634 326.120,594	56	399.284,924 326.117,802	3.611	56	399.284,924 326.117,802	57	399.291,042 326.110,343	9.646	57	399.291,042 326.110,343	58	399.295,092 326.105,405	6.387
58	399.295,092 326.105,405	59	399.296,659 326.103,494	2.472	59	399.296,659 326.103,494	60	399.297,958 326.101,91	2.048	60	399.297,958 326.101,91	61	399.389,393 326.160,744	108.7 28
61	399.389,393 326.160,744	62	399.426,797 326.184,812	44.47 9	62	399.426,797 326.184,812	63	399.489,829 326.225,369	74.95 2	63	399.489,829 326.225,369	64	399.506,067 326.235,817	19.30 9
64	399.506,067 326.235,817	65	399.549,814 326.263,821	51.94 3	65	399.549,814 326.263,821	66	399.553,015 326.258,856	5.907	66	399.553,015 326.258,856	67	399.556,99 326.252,692	7.335
67	399.556,99 326.252,692	68	399.559,56 326.248,704	4.744	68	399.559,56 326.248,704	69	399.562,436 326.244,245	5.306	69	399.562,436 326.244,245	70	399.564,896 326.240,429	4.54
70	399.564,896 326.240,429	71	399.568,47 326.234,832	6.64	71	399.568,47 326.234,832	72	399.571,795 326.229,625	6.178	72	399.571,795 326.229,625	73	399.572,143 326.229,079	0.647
73	399.572,143 326.229,079	74	399.595,498 326.192,503	43.39 6	74	399.595,498 326.192,503	75	399.598,385 326.187,992	5.356	75	399.598,385 326.187,992	76	399.604,589 326.178,299	11.50 8
76	399.604,589 326.178,299	77	399.605,719 326.176,535	2.095	77	399.605,719 326.176,535	78	399.609,111 326.171,235	6.292	78	399.609,111 326.171,235	79	399.609,521 326.170,595	0.761
79	399.609,521 326.170,595	80	399.613,407 326.164,523	7.209	80	399.613,407 326.164,523	81	399.613,795 326.163,917	0.719	81	399.613,795 326.163,917	82	399.621,186 326.152,369	13.71
82	399.621,186 326.152,369	83	399.623,212 326.149,204	3.759	83	399.623,212 326.149,204	84	399.627,683 326.142,219	8.293	84	399.627,683 326.142,219	85	399.630,7 326.137,506	5.595
85	399.630,7 326.137,506	86	399.632,701 326.134,379	3.713	86	399.632,701 326.134,379	87	399.638,585 326.125,186	10.91 5	87	399.638,585 326.125,186	88	399.628,061 326.118,313	12.56 9
88	399.628,061 326.118,313	89	399.632,247 326.111,546	7.957	89	399.632,247 326.111,546	90	399.643,835 326.092,811	22.02 9	90	399.643,835 326.092,811	91	399.650,206 326.081,791	12.72 9
91	399.650,206 326.081,791	92	399.687,664 326.016,987	74.85 1	92	399.687,664 326.016,987	93	399.673,15 326.007,323	17.43 7	93	399.673,15 326.007,323	94	399.670,074 326.005,275	3.696
94	399.670,074 326.005,275	95	399.669,269 326.004,739	0.967	95	399.669,269 326.004,739	96	399.668,255 326.004,063	1.219	96	399.668,255 326.004,063	97	399.658,525 325.997,584	11.68 9
97	399.658,525 325.997,584	98	399.658,256 325.997,405	0.323	98	399.658,256 325.997,405	99	399.636,982 325.983,239	25.55 9	99	399.636,982 325.983,239	100	399.634,371 325.981,501	3.137
100	399.634,371 325.981,501	101	399.634,143 325.981,35	0.273	101	399.634,143 325.981,35	102	399.632,132 325.980,29	2.274	102	399.632,132 325.980,29	103	399.624,482 325.976,258	8.647
103	399.624,482 325.976,258	104	399.625,986 325.974,61	2.231	104	399.625,986 325.974,61	105	399.626,236 325.974,337	0.371	105	399.626,236 325.974,337	106	399.628,501 325.971,857	3.359
106	399.628,501 325.971,857	107	399.632,283 325.967,715	5.608	107	399.632,283 325.967,715	108	399.638,278 325.961,15	8.891	108	399.638,278 325.961,15	109	399.642,152 325.956,908	5.744
109	399.642,152 325.956,908	110	399.644,039 325.954,842	2.798	110	399.644,039 325.954,842	111	399.646,742 325.951,882	4.008	111	399.646,742 325.951,882	112	399.650,319 325.947,965	5.305
112	399.650,319 325.947,965	113	399.653,864 325.944,083	5.257	113	399.653,864 325.944,083	114	399.658,137 325.939,403	6.338	114	399.658,137 325.939,403	115	399.658,146 325.939,394	0.013

Punct început	X / Y	Punct sfârșit	X / Y	Lungime segment	Punct început	X / Y	Punct sfârșit	X / Y	Lungime segment	Punct început	X / Y	Punct sfârșit	X / Y	Lungime segment
115	399.658,146 325.939,394	116	399.659,101 325.938,348	1.416	116	399.659,101 325.938,348	117	399.660,976 325.936,295	2.78	117	399.660,976 325.936,295	118	399.662,728 325.934,376	2.599
118	399.662,728 325.934,376	119	399.663,706 325.933,305	1.451	119	399.663,706 325.933,305	120	399.664,622 325.932,302	1.358	120	399.664,622 325.932,302	121	399.665,69 325.931,132	1.584
121	399.665,69 325.931,132	122	399.667,376 325.929,286	2.5	122	399.667,376 325.929,286	123	399.668,727 325.927,807	2.004	123	399.668,727 325.927,807	124	399.857,971 326.027,255	213.7 83
124	399.857,971 326.027,255	125	399.837,377 326.068,439	46.04 6	125	399.837,377 326.068,439	126	399.830,474 326.082,245	15.43 6	126	399.830,474 326.082,245	127	399.824,317 326.094,558	13.76 6
127	399.824,317 326.094,558	128	399.813,205 326.116,78	24.84 5	128	399.813,205 326.116,78	129	399.792,202 326.158,785	46.96 3	129	399.792,202 326.158,785	130	399.775,236 326.192,714	37.93 5
130	399.775,236 326.192,714	131	399.774,304 326.194,578	2.084	131	399.774,304 326.194,578	132	399.768,794 326.205,598	12.32	132	399.768,794 326.205,598	133	399.757,55 326.228,084	25.14 1
133	399.757,55 326.228,084	134	399.754,01 326.230,95	4.555	134	399.754,01 326.230,95	135	399.749,696 326.234,442	5.55	135	399.749,696 326.234,442	136	399.746,466 326.237,876	4.714
136	399.746,466 326.237,876	137	399.729,588 326.255,82	24.63 5	137	399.729,588 326.255,82	138	399.718,814 326.271,621	19.12 4	138	399.718,814 326.271,621	139	399.712,726 326.280,55	10.80 7
139	399.712,726 326.280,55	140	399.704,824 326.292,14	14.02 8	140	399.704,824 326.292,14	141	399.691,488 326.311,7	23.67 4	141	399.691,488 326.311,7	142	399.688,798 326.317,13	6.059
142	399.688,798 326.317,13	143	399.685,667 326.323,449	7.052	143	399.685,667 326.323,449	144	399.669,387 326.356,311	36.67 4	144	399.669,387 326.356,311	1	399.719,445 326.382,914	56.68 8

** Lungimile segmentelor sunt determinate în planul de proiecție Stereo 70 și sunt rotunjite la 1 milimetru.

*** Distanța dintre puncte este formată din segmente cumulate ce sunt mai mici decât valoarea 1 milimetru.

**DATE DESPRE IMOBILUL NR. 4156**

Oficiul de Cadastru și Publicitate Imobiliară DOLJ
Biroul de Cadastru și Publicitate Imobiliară Craiova

A. Partea I. Descrierea imobilului

TEREN Extravilan

Adresa: Jud. Dolj, T18, P208

Nr. Crt	Nr cadastral Nr. topografic	Suprafața* (mp)	Observații / Referințe
A1		5.500	Sector cadastral:14 Teren neimprejmuit;

B. Partea II. Proprietari și acte

Inscrieri privitoare la dreptul de proprietate și alte drepturi reale	Referințe
/	
Act Administrativ nr. Titlu de proprietate 476-59566, din 12/02/1997 emis de CJSIPT Dolj;	
B1	A1
Intabulare, drept de PROPRIETATE, dobandit prin Reconstituire, cota actuala 1/1, cota initiala 1/1 1) FOTA MARIA	

C. Partea III. SARCINI .

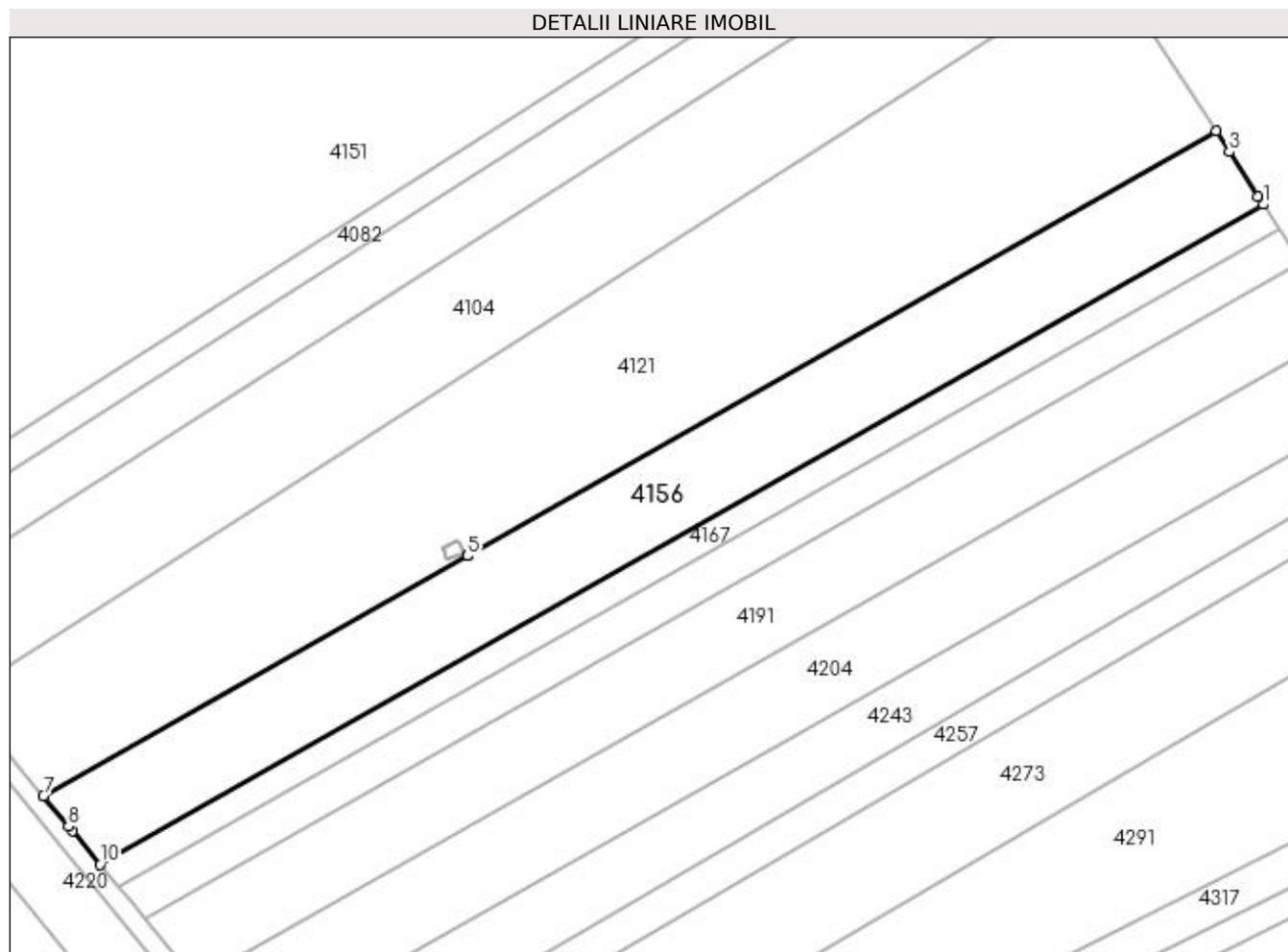
Inscrieri privind dezmembramintele dreptului de proprietate, drepturi reale de garanție și sarcini	Referințe
NU SUNT	

Anexa Nr. 1 La Partea I

Teren

Nr cadastral	Suprafața (mp)*	Observații / Referințe
	5.500	

* Suprafața este determinată în planul de proiecție Stereo 70.



Date referitoare la teren

Crt	Categorie folosință	Intra vilan	Suprafața (mp)	Tarla	Parcelă	Nr. topo	Observații / Referințe
1	arabil	NU	5.500	18	208	-	

Lungime Segmente

1) Valorile lungimilor segmentelor sunt obținute din proiecție în plan.

Punct început	X / Y	Punct sfârșit	X / Y	Lungime segment (** (m)
1	399.605,719 326.176,535	2	399.604,589 326.178,299	2.095
2	399.604,589 326.178,299	3	399.598,385 326.187,992	11.508
3	399.598,385 326.187,992	4	399.595,498 326.192,503	5.356
4	399.595,498 326.192,503	5	399.433,848 326.100,091	186.2
5	399.433,848 326.100,091	6	399.433,843 326.100,088	0.006

Punct început	X / Y	Punct sfârșit	X / Y	Lungime segment (** (m)
6	399.433,843 326.100,088	7	399.342,351 326.047,783	105.388
7	399.342,351 326.047,783	8	399.347,727 326.041,228	8.478
8	399.347,727 326.041,228	9	399.348,559 326.040,214	1.311
9	399.348,559 326.040,214	10	399.354,529 326.032,934	9.415
10	399.354,529 326.032,934	1	399.605,719 326.176,535	289.339

** Lungimile segmentelor sunt determinate în planul de proiecție Stereo 70 și sunt rotunjite la 1 milimetru.

*** Distanța dintre puncte este formată din segmente cumulate ce sunt mai mici decât valoarea 1 milimetru.

**DATE DESPRE IMOBILUL NR. 4158**

Oficiul de Cadastru și Publicitate Imobiliară DOLJ
Biroul de Cadastru și Publicitate Imobiliară Craiova

A. Partea I. Descrierea imobilului

TEREN Extravilan

Adresa: Jud. Dolj, T18, P59

Nr. Crt	Nr cadastral Nr. topografic	Suprafața* (mp)	Observații / Referințe
A1		10.286	Sector cadastral:14 Teren neimprejmuit;

B. Partea II. Proprietari și acte

Inscrieri privitoare la dreptul de proprietate și alte drepturi reale	Referințe
/	
Act Administrativ nr. Titlu de proprietate 264-58989, din 22/03/1996 emis de CJSIPT Dolj;	
B1	A1
Intabulare, drept de PROPRIETATE, dobândit prin Reconstituire, cota actuala 1/1, cota initiala 1/1 1) CARTUȘ ION	

C. Partea III. SARCINI .

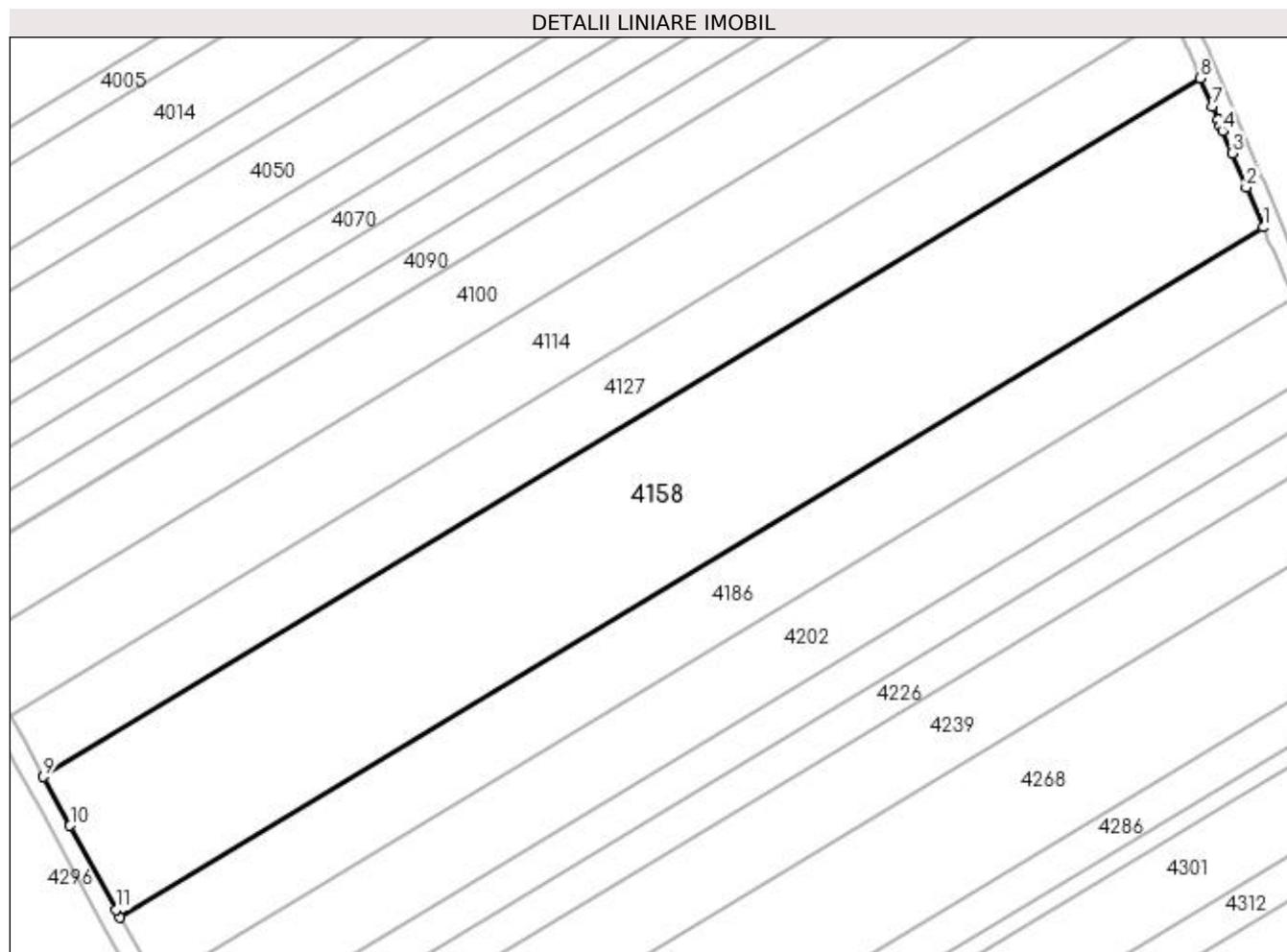
Inscrieri privind dezmembramintele dreptului de proprietate, drepturi reale de garanție și sarcini	Referințe
NU SUNT	

Anexa Nr. 1 La Partea I

Teren

Nr cadastral	Suprafața (mp)*	Observații / Referințe
	10.286	

* Suprafața este determinată în planul de proiecție Stereo 70.



Date referitoare la teren

Crt	Categorie folosință	Intra vilan	Suprafața (mp)	Tarla	Parcelă	Nr. topo	Observații / Referințe
1	arabil	NU	10.286	18	59	-	

Lungime Segmente

1) Valorile lungimilor segmentelor sunt obținute din proiecție în plan.

Punct început	X / Y	Punct sfârșit	X / Y	Lungime segment (** (m)
1	400.167,024 326.171,018	2	400.163,341 326.179,772	9.498
2	400.163,341 326.179,772	3	400.160,195 326.187,249	8.112
3	400.160,195 326.187,249	4	400.158,112 326.192,201	5.372
4	400.158,112 326.192,201	5	400.157,675 326.193,24	1.127
5	400.157,675 326.193,24	6	400.157,131 326.194,534	1.404

Punct început	X / Y	Punct sfârșit	X / Y	Lungime segment (** (m)
6	400.157,131 326.194,534	7	400.155,873 326.197,525	3.245
7	400.155,873 326.197,525	8	400.153,271 326.203,71	6.71
8	400.153,271 326.203,71	9	399.901,281 326.050,373	294.976
9	399.901,281 326.050,373	10	399.907,089 326.039,646	12.198
10	399.907,089 326.039,646	11	399.917,08 326.021,192	20.985
11	399.917,08 326.021,192	12	399.918,003 326.019,487	1.938
12	399.918,003 326.019,487	1	400.167,024 326.171,018	291.501

** Lungimile segmentelor sunt determinate în planul de proiecție Stereo 70 și sunt rotunjite la 1 milimetru.

*** Distanța dintre puncte este formată din segmente cumulate ce sunt mai mici decât valoarea 1 milimetru.

**DATE DESPRE IMOBILUL NR. 4167**

Oficiul de Cadastru și Publicitate Imobiliară DOLJ
Biroul de Cadastru și Publicitate Imobiliară Craiova

A. Partea I. Descrierea imobilului

TEREN Extravilan

Adresa: Jud. Dolj, T18, P207

Nr. Crt	Nr cadastral Nr. topografic	Suprafața* (mp)	Observații / Referințe
A1		1.816	Sector cadastral:14 Teren neimprejmuit;

B. Partea II. Proprietari și acte

Inscrieri privitoare la dreptul de proprietate și alte drepturi reale	Referințe
/	
Act Administrativ nr. Titlu de proprietate 1353-59364, din 12/11/1998 emis de CJSIPT Dolj;	
B1	A1
Intabulare, drept de PROPRIETATE, dobandit prin Reconstituire, cota actuala 1/1, cota initiala 1/1 1) FURTUNĂ ION I	

C. Partea III. SARCINI .

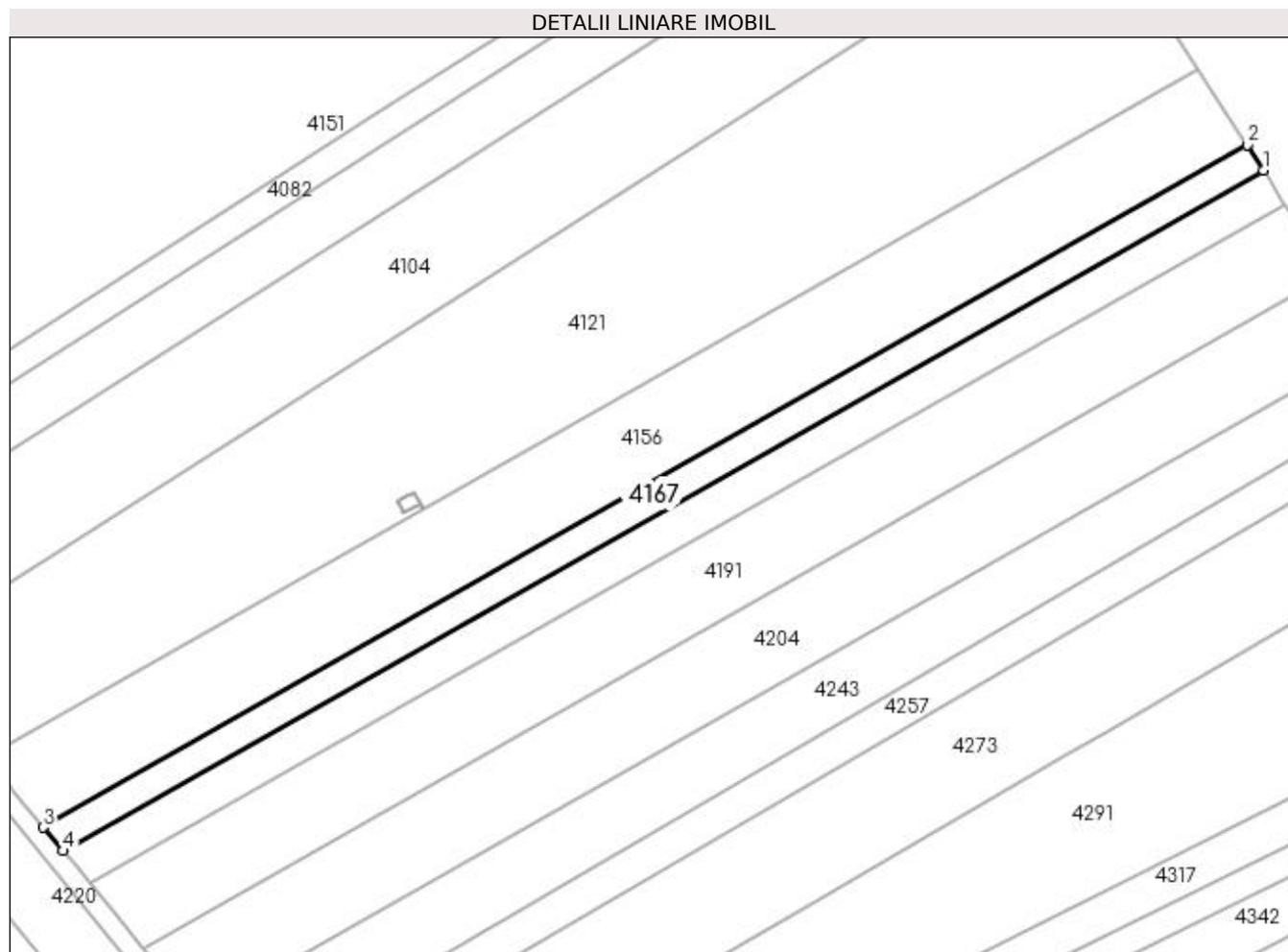
Inscrieri privind dezmembramintele dreptului de proprietate, drepturi reale de garanție și sarcini	Referințe
NU SUNT	

Anexa Nr. 1 La Partea I

Teren

Nr cadastral	Suprafața (mp)*	Observații / Referințe
	1.816	

* Suprafața este determinată în planul de proiecție Stereo 70.



Date referitoare la teren

Crt	Categorie folosință	Intra vilan	Suprafața (mp)	Tarla	Parcelă	Nr. topo	Observații / Referințe
1	arabil	NU	1.816	18	207	-	

Lungime Segmente

1) Valorile lungimilor segmentelor sunt obținute din proiecție în plan.

Punct început	X / Y	Punct sfârșit	X / Y	Lungime segment (** (m)
1	399.609,111 326.171,235	2	399.605,719 326.176,535	6.292
2	399.605,719 326.176,535	3	399.354,529 326.032,934	289.339
3	399.354,529 326.032,934	4	399.358,571 326.028,006	6.374
4	399.358,571 326.028,006	1	399.609,111 326.171,235	288.591

**** Lungimile segmentelor sunt determinate în planul de proiecție Stereo 70 și sunt rotunjite la 1 milimetru.**

***** Distanța dintre puncte este formată din segmente cumulate ce sunt mai mici decât valoarea 1 milimetru.**

**DATE DESPRE IMOBILUL NR. 4168**

Oficiul de Cadastru și Publicitate Imobiliară DOLJ
Biroul de Cadastru și Publicitate Imobiliară Craiova

A. Partea I. Descrierea imobilului

TEREN Extravilan

Nr. CF vechi:519
Nr. cadastral vechi:766

Adresa: Jud. Dolj, T18, P209

Nr. Crt	Nr cadastral Nr. topografic	Suprafața* (mp)	Observații / Referințe
A1	30301	11	Sector cadastral:14 Teren neimprejmuit;

Construcții

Crt	Nr cadastral Nr. topografic	Adresa	Observații / Referințe
A1.1	30301-C1	Jud. Dolj	Nr. niveluri:1; S. construita la sol:11 mp; C1 -STILP- 416 LEA cu Sc- 11mp

B. Partea II. Proprietari și acte

Inscrieri privitoare la dreptul de proprietate și alte drepturi reale		Referințe
19592 / 19/03/2008		
H.G. nr. 2060 , din 01/01/2004 emis de -;		
B1	Intabulare, drept de PROPRIETATE, dobandit prin Lege, cota actuala 1/1, cota initiala 1/1 1) STATUL ROMAN , CIF:9999999999999 <i>OBSERVATII: (provenita din conversia CF 519)</i>	A1, A1.1

C. Partea III. SARCINI

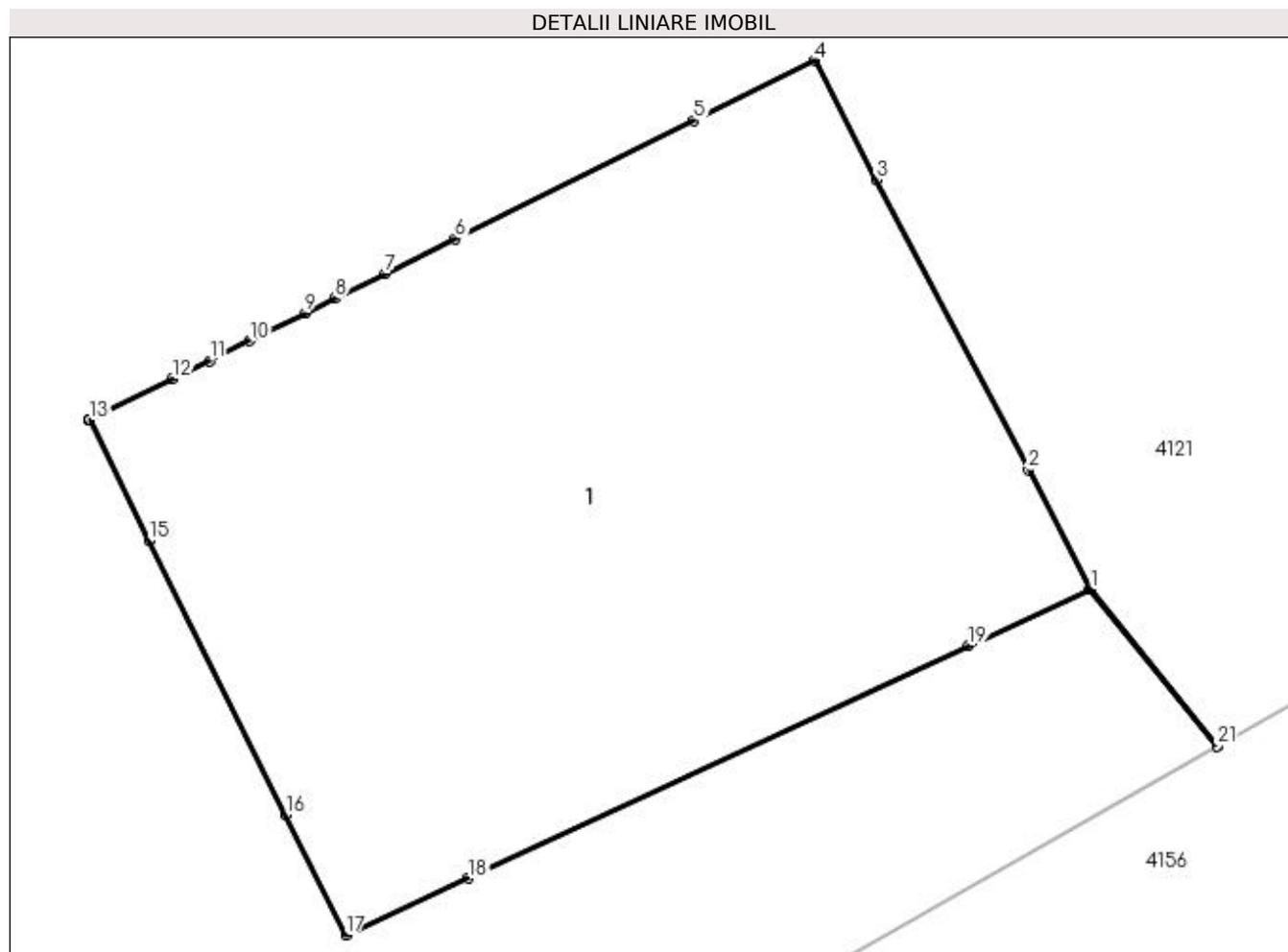
Inscrieri privind dezmembramintele dreptului de proprietate, drepturi reale de garanție și sarcini		Referințe
19952 / 19/03/2008		
Contract Concesiune nr. 1, din 01/01/2004 emis de MEC (act aditional nr. 2/2006);		
C1	Intabulare, drept de CONCESIUNE pentru o perioada de 49 ani incepand cu data de 29.06.2004 1) CNTEE -TRANSELECTRICA SA SUCURSALA TRANSPORT CRAIOVA , CIF:9999999999999 <i>OBSERVATII: (provenita din conversia CF 519)</i>	A1, A1.1

Anexa Nr. 1 La Partea I

Teren

Nr cadastral	Suprafața (mp)*	Observații / Referințe
30301	11	

* Suprafața este determinată în planul de proiecție Stereo 70.



Date referitoare la teren

Crt	Categorie folosință	Intra vilan	Suprafața (mp)	Tarla	Parcelă	Nr. topo	Observații / Referințe
1	curți constructii	NU	11	18	209	-	

Date referitoare la construcții

Crt	Număr	Destinație construcție	Supraf. (mp)	Situație juridică	Observații / Referințe
A1.1	30301-C1	construcții industriale și edilitare	11	Cu acte	Nr. niveluri:1; S. construită la sol:11 mp; C1 - STILP- 416 LEA cu Sc- 11mp

Lungime Segmente

1) Valorile lungimilor segmentelor sunt obținute din proiecție în plan.

Punct început	X / Y	Punct sfârșit	X / Y	Lungime segment (** (m)
1	399.433,235 326.100,853	2	399.432,936 326.101,43	0.65
3	399.432,203 326.102,841	4	399.431,904 326.103,418	0.65
5	399.431,322 326.103,128	6	399.430,173 326.102,553	1.285

Punct început	X / Y	Punct sfârșit	X / Y	Lungime segment (** (m)
2	399.432,936 326.101,43	3	399.432,203 326.102,841	1.59
4	399.431,904 326.103,418	5	399.431,322 326.103,128	0.65
6	399.430,173 326.102,553	7	399.429,835 326.102,385	0.378

Punct început	X / Y	Punct sfârșit	X / Y	Lungime segment (** (m)	Punct început	X / Y	Punct sfârșit	X / Y	Lungime segment (** (m)
7	399.429,835 326.102,385	8	399.429,591 326.102,263	0.273	8	399.429,591 326.102,263	9	399.429,449 326.102,192	0.159
9	399.429,449 326.102,192	10	399.429,181 326.102,058	0.299	10	399.429,181 326.102,058	11	399.428,988 326.101,961	0.216
11	399.428,988 326.101,961	12	399.428,808 326.101,871	0.201	12	399.428,808 326.101,871	13	399.428,411 326.101,674	0.443
13	399.428,411 326.101,674	14	399.428,406 326.101,671	0.006	14	399.428,406 326.101,671	15	399.428,695 326.101,089	0.65
15	399.428,695 326.101,089	16	399.429,356 326.099,753	1.491	16	399.429,356 326.099,753	17	399.429,645 326.099,171	0.65
17	399.429,645 326.099,171	18	399.430,234 326.099,447	0.65	18	399.430,234 326.099,447	19	399.432,646 326.100,577	2.664
19	399.432,646 326.100,577	20	399.433,229 326.100,85	0.644	20	399.433,229 326.100,85	21	399.433,843 326.100,088	0.979
21	399.433,843 326.100,088	22	399.433,848 326.100,091	0.006	22	399.433,848 326.100,091	1	399.433,235 326.100,853	0.979

** Lungimile segmentelor sunt determinate în planul de proiecție Stereo 70 și sunt rotunjite la 1 milimetru.

*** Distanța dintre puncte este formată din segmente cumulate ce sunt mai mici decât valoarea 1 milimetru.

**DATE DESPRE IMOBILUL NR. 4171**

Oficiul de Cadastru și Publicitate Imobiliară DOLJ
Biroul de Cadastru și Publicitate Imobiliară Craiova

A. Partea I. Descrierea imobilului

TEREN Extravilan

Adresa: Jud. Dolj, T18, P27

Nr. Crt	Nr cadastral Nr. topografic	Suprafața* (mp)	Observații / Referințe
A1		4.896	Sector cadastral:14 Teren neimprejmuit;

B. Partea II. Proprietari și acte

Inscrieri privitoare la dreptul de proprietate și alte drepturi reale	Referințe
/	
Act Administrativ nr. Titlu de proprietate 739-44776, din 28/03/1997 emis de CJSIPT Dolj;	
B1	A1
Intabulare, drept de PROPRIETATE, dobandit prin Reconstituire, cota actuala 1/1, cota initiala 1/1	
1) POPA CONSTANTIN	

C. Partea III. SARCINI .

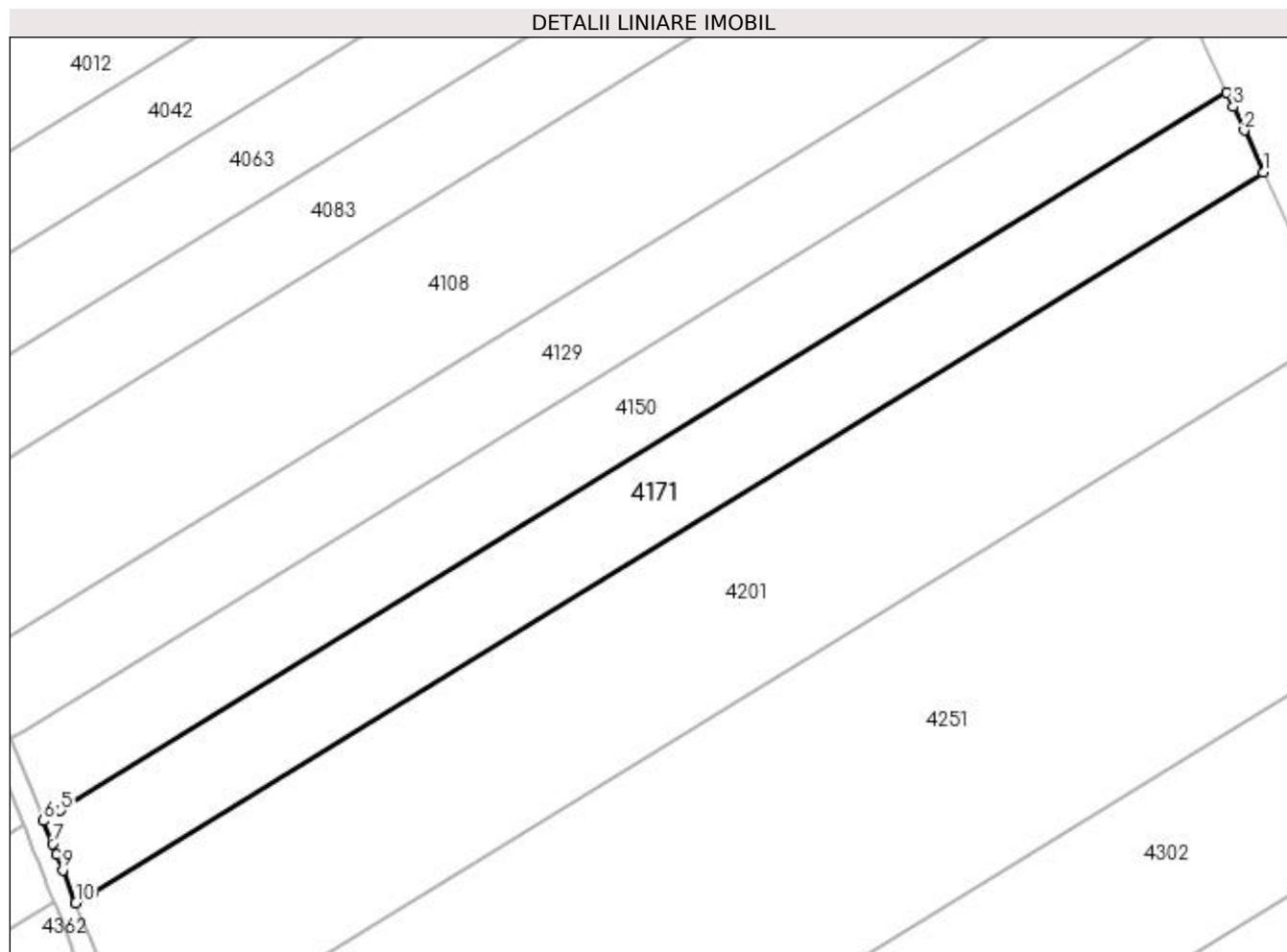
Inscrieri privind dezmembramintele dreptului de proprietate, drepturi reale de garanție și sarcini	Referințe
NU SUNT	

Anexa Nr. 1 La Partea I

Teren

Nr cadastral	Suprafața (mp)*	Observații / Referințe
	4.896	

* Suprafața este determinată în planul de proiecție Stereo 70.



Date referitoare la teren

Crt	Categorie folosință	Intra vilan	Suprafața (mp)	Tarla	Parcelă	Nr. topo	Observații / Referințe
1	arabil	NU	4.896	18	27	-	

Lungime Segmente

1) Valorile lungimilor segmentelor sunt obținute din proiecție în plan.

Punct început	X / Y	Punct sfârșit	X / Y	Lungime segment (** (m)
1	400.471,27 326.165,924	2	400.467,434 326.174,399	9.303
2	400.467,434 326.174,399	3	400.465,28 326.179,159	5.225
3	400.465,28 326.179,159	4	400.463,998 326.181,989	3.107
4	400.463,998 326.181,989	5	400.229,828 326.036,805	275.526
5	400.229,828 326.036,805	6	400.226,434 326.034,7	3.994

Punct început	X / Y	Punct sfârșit	X / Y	Lungime segment (** (m)
6	400.226,434 326.034,7	7	400.228,247 326.030,051	4.991
7	400.228,247 326.030,051	8	400.229,102 326.027,858	2.353
8	400.229,102 326.027,858	9	400.230,314 326.024,751	3.335
9	400.230,314 326.024,751	10	400.232,895 326.018,133	7.104
10	400.232,895 326.018,133	11	400.236,447 326.020,335	4.179
11	400.236,447 326.020,335	1	400.471,27 326.165,924	276.293

** Lungimile segmentelor sunt determinate în planul de proiecție Stereo 70 și sunt rotunjite la 1 milimetru.

*** Distanța dintre puncte este formată din segmente cumulate ce sunt mai mici decât valoarea 1 milimetru.

**DATE DESPRE IMOBILUL NR. 4177**

Oficiul de Cadastru și Publicitate Imobiliară DOLJ
Biroul de Cadastru și Publicitate Imobiliară Craiova

A. Partea I. Descrierea imobilului

TEREN Extravilan

Adresa: Jud. Dolj, T18, P206

Nr. Crt	Nr cadastral Nr. topografic	Suprafața* (mp)	Observații / Referințe
A1		2.500	Sector cadastral:14 Teren neimprejmuit;

B. Partea II. Proprietari și acte

Inscrieri privitoare la dreptul de proprietate și alte drepturi reale	Referințe
/	
Act Notarial nr. Act de partaj voluntar 393, din 08/02/2006 emis de NP Draghici Florea;	
B1	A1
Intabulare, drept de PROPRIETATE, dobandit prin lesire Din Indiviziune, cota actuala 1/1, cota initiala 1/1 1) ILINOIU AURICA	

C. Partea III. SARCINI .

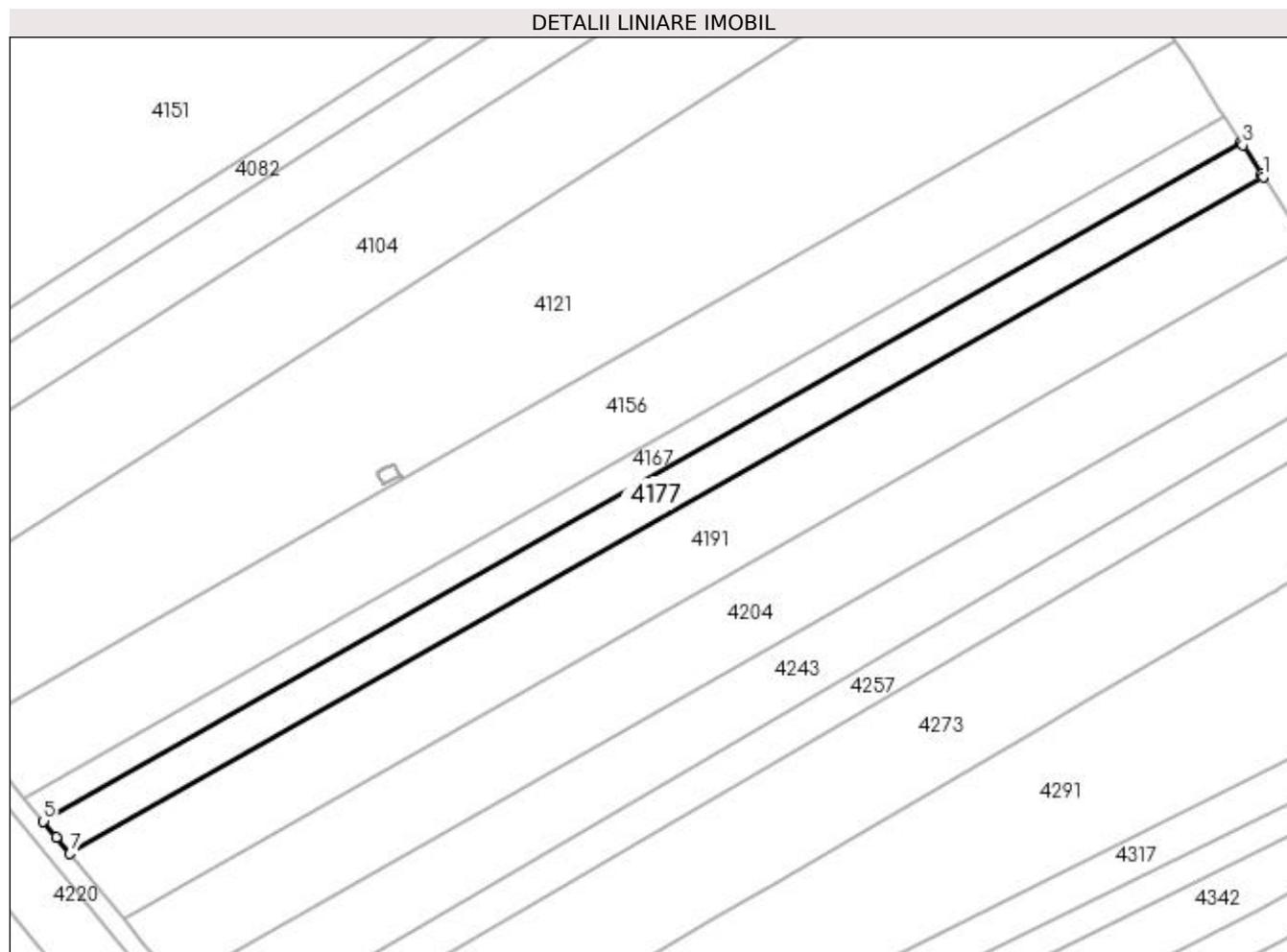
Inscrieri privind dezmembramintele dreptului de proprietate, drepturi reale de garanție și sarcini	Referințe
NU SUNT	

Anexa Nr. 1 La Partea I

Teren

Nr cadastral	Suprafața (mp)*	Observații / Referințe
	2.500	

* Suprafața este determinată în planul de proiecție Stereo 70.



Date referitoare la teren

Crt	Categorie folosință	Intravilan	Suprafața (mp)	Tarla	Parcelă	Nr. topo	Observații / Referințe
1	arabil	NU	2.500	18	206	-	

Lungime Segmente

1) Valorile lungimilor segmentelor sunt obținute din proiecție în plan.

Punct început	X / Y	Punct sfârșit	X / Y	Lungime segment (** (m)
1	399.613,795 326.163,917	2	399.613,407 326.164,523	0.719
2	399.613,407 326.164,523	3	399.609,521 326.170,595	7.209
3	399.609,521 326.170,595	4	399.609,111 326.171,235	0.761
4	399.609,111 326.171,235	5	399.358,571 326.028,006	288.591
5	399.358,571 326.028,006	6	399.361,293 326.024,688	4.292

Punct început	X / Y	Punct sfârșit	X / Y	Lungime segment (** (m)
6	399.361,293 326.024,688	7	399.364,153 326.021,201	4.51
7	399.364,153 326.021,201	1	399.613,795 326.163,917	287.557

** Lungimile segmentelor sunt determinate în planul de proiecție Stereo 70 și sunt rotunjite la 1 milimetru.

*** Distanța dintre puncte este formată din segmente cumulate ce sunt mai mici decât valoarea 1 milimetru.

**DATE DESPRE IMOBILUL NR. 4186**

Oficiul de Cadastru și Publicitate Imobiliară DOLJ
Biroul de Cadastru și Publicitate Imobiliară Craiova

A. Partea I. Descrierea imobilului

TEREN Extravilan

Adresa: Jud. Dolj, T18, P58

Nr. Crt	Nr cadastral Nr. topografic	Suprafața* (mp)	Observații / Referințe
A1		4.832	Sector cadastral:14 Teren neimprejmuit;

B. Partea II. Proprietari și acte

Inscrieri privitoare la dreptul de proprietate și alte drepturi reale	Referințe
/	
Act Administrativ nr. Titlu de proprietate 1612-60687, din 22/08/2001 emis de CJSIPT Dolj;	
B1	A1
Intabulare, drept de PROPRIETATE, dobandit prin Reconstituire, cota actuala 1/1, cota initiala 1/1	
1) PRIOTEASA ION	
2) PRIOTEASA IOANA	

C. Partea III. SARCINI .

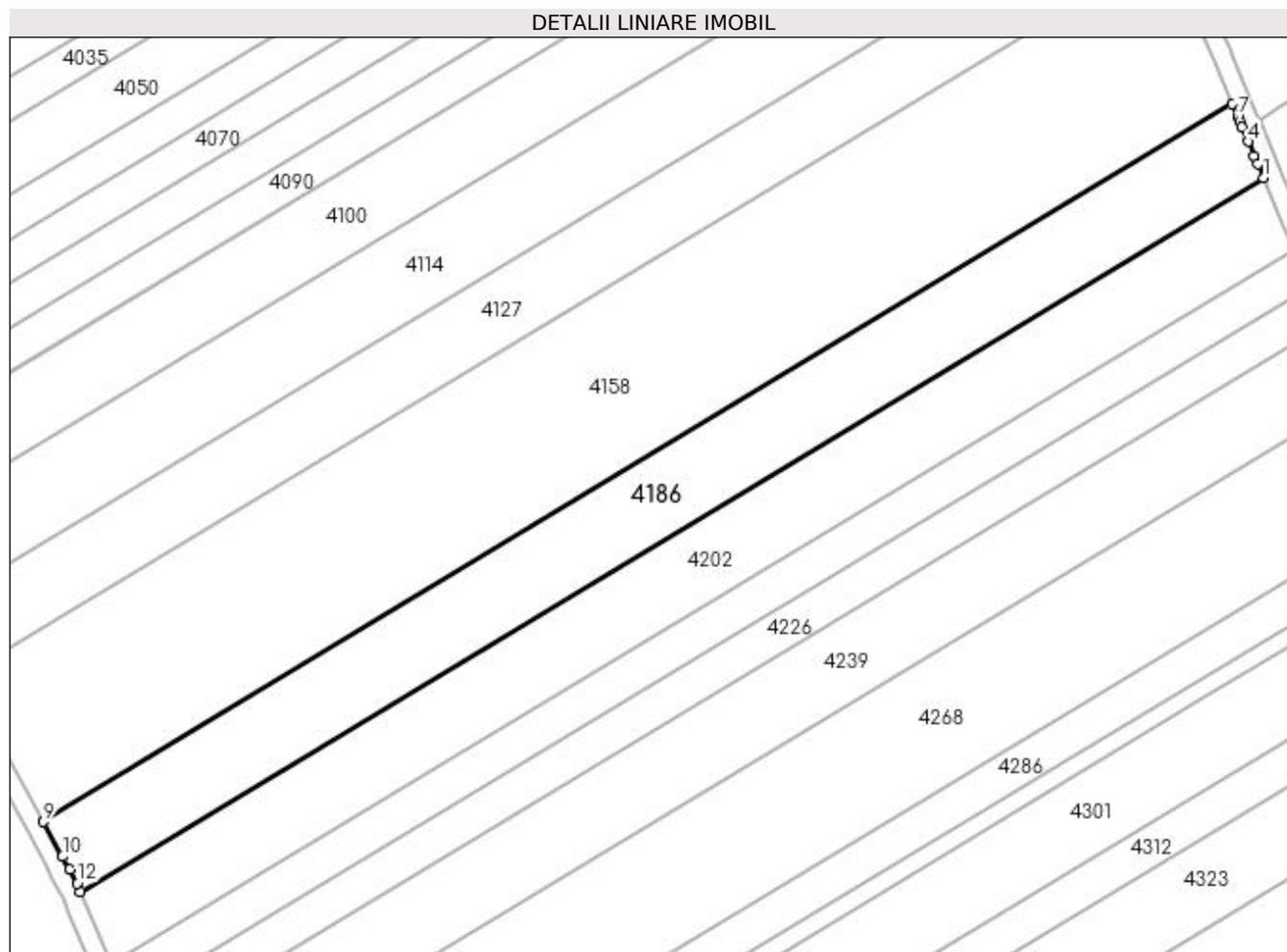
Inscrieri privind dezmembramintele dreptului de proprietate, drepturi reale de garanție și sarcini	Referințe
NU SUNT	

Anexa Nr. 1 La Partea I

Teren

Nr cadastral	Suprafața (mp)*	Observații / Referințe
	4.832	

* Suprafața este determinată în planul de proiecție Stereo 70.



Date referitoare la teren

Crt	Categorie folosință	Intra vilan	Suprafața (mp)	Tarla	Parcelă	Nr. topo	Observații / Referințe
1	arabil	NU	4.832	18	58	-	

Lungime Segmente

1) Valorile lungimilor segmentelor sunt obținute din proiecție în plan.

Punct început	X / Y	Punct sfârșit	X / Y	Lungime segment (** (m)
1	400.173,541 326.155,525	2	400.172,358 326.158,338	3.051
2	400.172,358 326.158,338	3	400.171,639 326.160,046	1.853
3	400.171,639 326.160,046	4	400.170,341 326.163,132	3.348
4	400.170,341 326.163,132	5	400.169,049 326.166,203	3.331
5	400.169,049 326.166,203	6	400.168,544 326.167,403	1.302

Punct început	X / Y	Punct sfârșit	X / Y	Lungime segment (** (m)
6	400.168,544 326.167,403	7	400.168,161 326.168,315	0.989
7	400.168,161 326.168,315	8	400.167,024 326.171,018	2.933
8	400.167,024 326.171,018	9	399.918,003 326.019,487	291.501
9	399.918,003 326.019,487	10	399.921,975 326.012,149	8.344
10	399.921,975 326.012,149	11	399.923,449 326.009,427	3.096
11	399.923,449 326.009,427	12	399.925,052 326.006,466	3.366
12	399.925,052 326.006,466	13	399.925,769 326.004,755	1.856
13	399.925,769 326.004,755	1	400.173,541 326.155,525	290.039

** Lungimile segmentelor sunt determinate în planul de proiecție Stereo 70 și sunt rotunjite la 1 milimetru.

*** Distanța dintre puncte este formată din segmente cumulate ce sunt mai mici decât valoarea 1 milimetru.

**DATE DESPRE IMOBILUL NR. 4191**

Oficiul de Cadastru și Publicitate Imobiliară DOLJ
Biroul de Cadastru și Publicitate Imobiliară Craiova

A. Partea I. Descrierea imobilului

TEREN Extravilan

Nr. CF vechi:472

Nr. cadastral vechi:726

Adresa: Jud. Dolj, T 18 P 205

Nr. Crt	Nr cadastral Nr. topografic	Suprafața* (mp)	Observații / Referințe
A1	31196	4.999	Sector cadastral:14 Teren neimprejmuit;

B. Partea II. Proprietari și acte

Inscrieri privitoare la dreptul de proprietate și alte drepturi reale		Referințe
185444 / 18/09/2020		
Act Notarial nr. CONTRACT VANZARE AUT NR 2559, din 17/09/2020 emis de NP GASPARG MONICA ORTANSA (act notarial nr INCHEIERE RECTIFICARE NR 120 din 01.10.2020, emis de NP GASPARG MONICA ORTANSA);		
B1	Intabulare, drept de PROPRIETATE, dobandit prin Conventie, cota actuala 1/1, cota initiala 1/1	A1
1) MARINESCU LORENA DORINA, necasatorita		

C. Partea III. SARCINI .

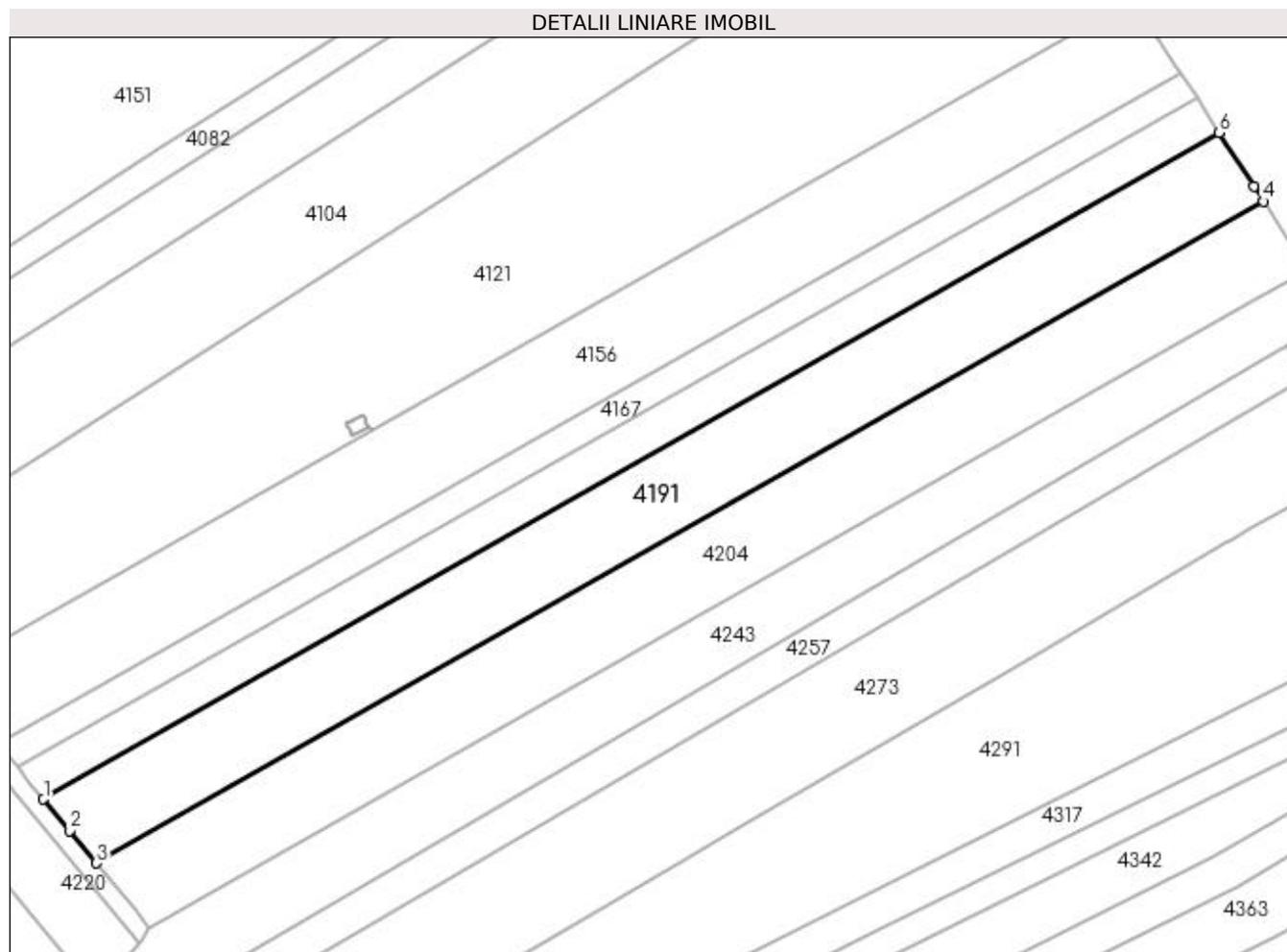
Inscrieri privind dezmembramintele dreptului de proprietate, drepturi reale de garanție și sarcini	Referințe
NU SUNT	

Anexa Nr. 1 La Partea I

Teren

Nr cadastral	Suprafața (mp)*	Observații / Referințe
31196	4.999	

* Suprafața este determinată în planul de proiecție Stereo 70.



Date referitoare la teren

Crt	Categorie folosință	Intra vilan	Suprafața (mp)	Tarla	Parcelă	Nr. topo	Observații / Referințe
1	arabil	NU	4.999	18	205	-	

Lungime Segmente

1) Valorile lungimilor segmentelor sunt obținute din proiecție în plan.

Punct început	X / Y	Punct sfârșit	X / Y	Lungime segment (** (m)
1	399.364,153 326.021,201	2	399.369,691 326.014,449	8.733
2	399.369,691 326.014,449	3	399.375,374 326.007,519	8.963
3	399.375,374 326.007,519	4	399.623,212 326.149,204	285.479
4	399.623,212 326.149,204	5	399.621,186 326.152,369	3.759
5	399.621,186 326.152,369	6	399.613,795 326.163,917	13.71

Punct început	X / Y	Punct sfârșit	X / Y	Lungime segment (** (m)
6	399.613,795 326.163,917	1	399.364,153 326.021,201	287.557

** Lungimile segmentelor sunt determinate în planul de proiecție Stereo 70 și sunt rotunjite la 1 milimetru.

*** Distanța dintre puncte este formată din segmente cumulate ce sunt mai mici decât valoarea 1 milimetru.

**DATE DESPRE IMOBILUL NR. 4201**

Oficiul de Cadastru și Publicitate Imobiliară DOLJ
Biroul de Cadastru și Publicitate Imobiliară Craiova

A. Partea I. Descrierea imobilului

TEREN Extravilan

Adresa: Jud. Dolj, T18, P28

Nr. Crt	Nr cadastral Nr. topografic	Suprafața* (mp)	Observații / Referințe
A1		9.928	Sector cadastral:14 Teren neimprejmuit;

B. Partea II. Proprietari și acte

Inscrieri privitoare la dreptul de proprietate și alte drepturi reale	Referințe
/	
Act Administrativ nr. Titlu de proprietate 599-60677, din 03/01/1997 emis de CJSIPT Dolj;	
B1	A1
Intabulare, drept de PROPRIETATE, dobandit prin Reconstituire, cota actuala 1/1, cota initiala 1/1 1) USURELU MARIA	

C. Partea III. SARCINI .

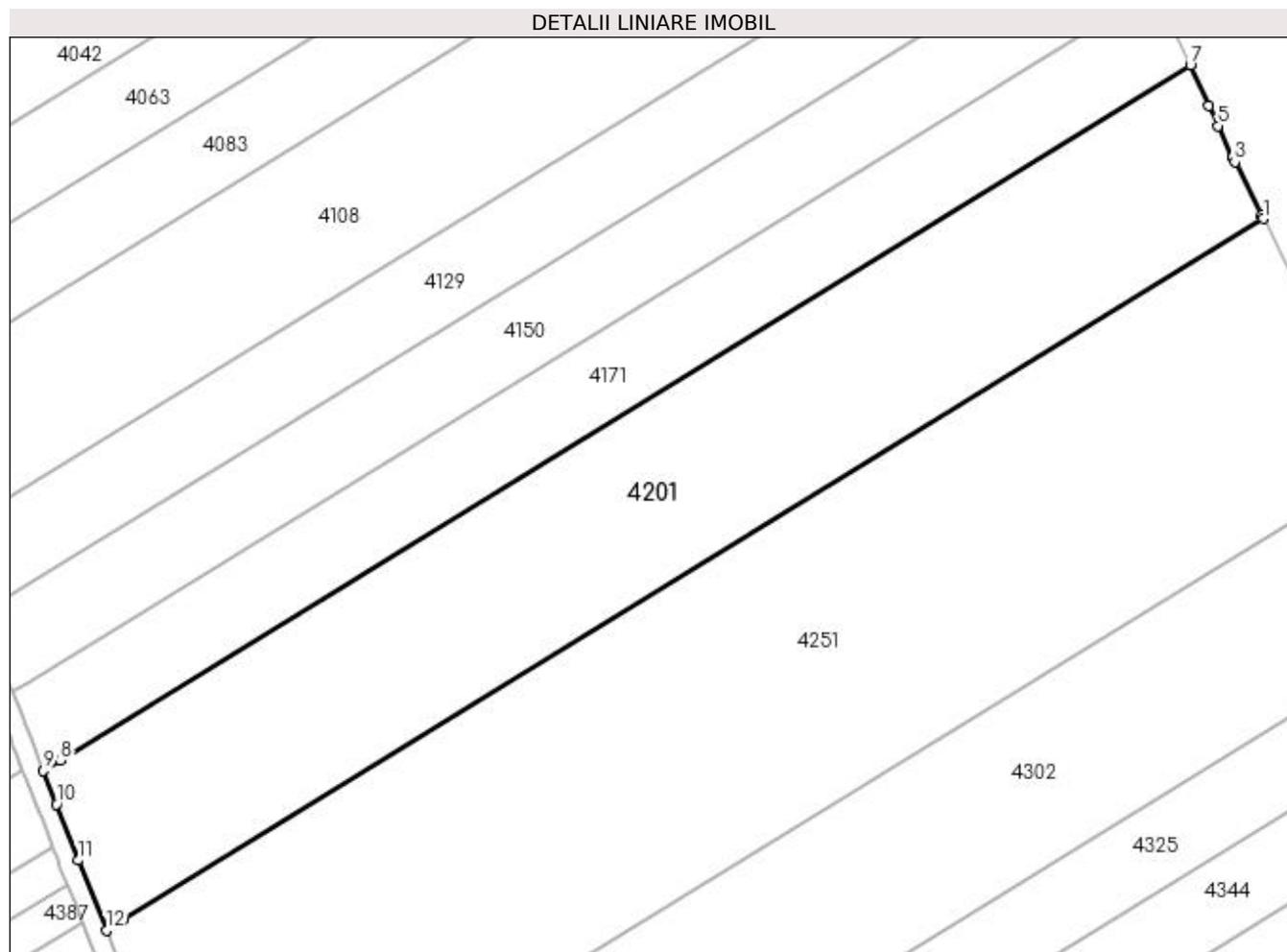
Inscrieri privind dezmembramintele dreptului de proprietate, drepturi reale de garanție și sarcini	Referințe
NU SUNT	

Anexa Nr. 1 La Partea I

Teren

Nr cadastral	Suprafața (mp)*	Observații / Referințe
	9.928	

* Suprafața este determinată în planul de proiecție Stereo 70.



Date referitoare la teren

Crt	Categorie folosință	Intra vilan	Suprafața (mp)	Tarla	Parcelă	Nr. topo	Observații / Referințe
1	arabil	NU	9.928	18	28	-	

Lungime Segmente

1) Valorile lungimilor segmentelor sunt obținute din proiecție în plan.

Punct început	X / Y	Punct sfârșit	X / Y	Lungime segment (** (m)
1	400.486,409 326.133,82	2	400.486,054 326.134,528	0.792
2	400.486,054 326.134,528	3	400.480,469 326.145,699	12.489
3	400.480,469 326.145,699	4	400.480,001 326.146,636	1.048
4	400.480,001 326.146,636	5	400.477,005 326.153,255	7.266
5	400.477,005 326.153,255	6	400.475,085 326.157,497	4.656

Punct început	X / Y	Punct sfârșit	X / Y	Lungime segment (** (m)
6	400.475,085 326.157,497	7	400.471,27 326.165,924	9.25
7	400.471,27 326.165,924	8	400.236,447 326.020,335	276.293
8	400.236,447 326.020,335	9	400.232,895 326.018,133	4.179
9	400.232,895 326.018,133	10	400.235,615 326.011,16	7.484
10	400.235,615 326.011,16	11	400.240,203 325.999,396	12.628
11	400.240,203 325.999,396	12	400.245,926 325.984,722	15.75
12	400.245,926 325.984,722	13	400.249,585 325.986,99	4.305
13	400.249,585 325.986,99	1	400.486,409 326.133,82	278.648

** Lungimile segmentelor sunt determinate în planul de proiecție Stereo 70 și sunt rotunjite la 1 milimetru.

*** Distanța dintre puncte este formată din segmente cumulate ce sunt mai mici decât valoarea 1 milimetru.

**DATE DESPRE IMOBILUL NR. 4202**

Oficiul de Cadastru și Publicitate Imobiliară DOLJ
Biroul de Cadastru și Publicitate Imobiliară Craiova

A. Partea I. Descrierea imobilului

TEREN Extravilan

Adresa: Jud. Dolj, T18, P57

Nr. Crt	Nr cadastral Nr. topografic	Suprafața* (mp)	Observații / Referințe
A1		4.800	Sector cadastral:14 Teren neimprejmuit;

B. Partea II. Proprietari și acte

Inscrieri privitoare la dreptul de proprietate și alte drepturi reale	Referințe
/	
Act Administrativ nr. Titlu de proprietate 281-58989, din 17/04/1996 emis de CJSIPT Dolj;	
B1	A1
Intabulare, drept de PROPRIETATE, dobandit prin Reconstituire, cota actuala 1/1, cota initiala 1/1 1) BALOI IOANA	

C. Partea III. SARCINI .

Inscrieri privind dezmembramintele dreptului de proprietate, drepturi reale de garanție și sarcini	Referințe
NU SUNT	

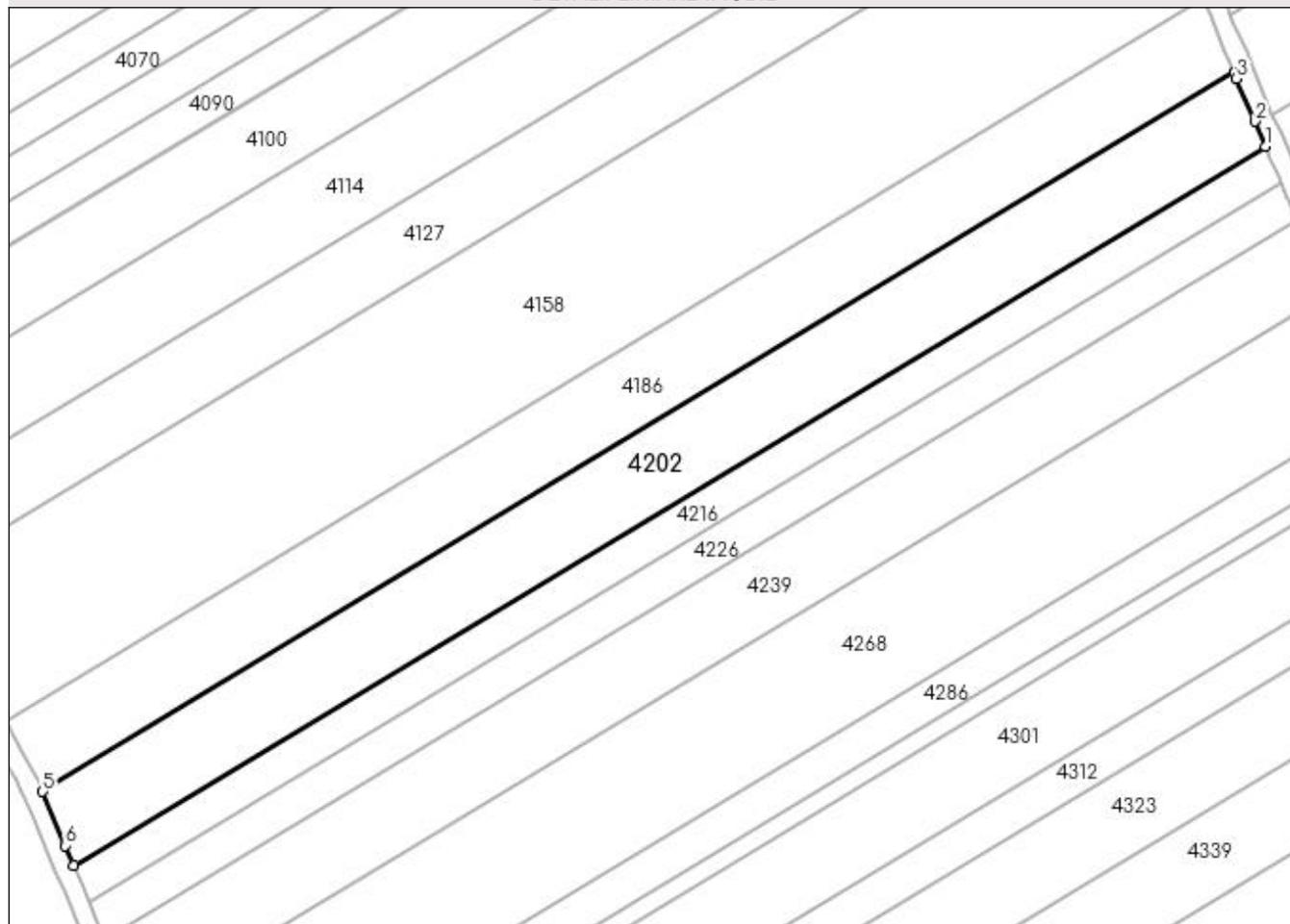
Anexa Nr. 1 La Partea I

Teren

Nr cadastral	Suprafața (mp)*	Observații / Referințe
	4.800	

* Suprafața este determinată în planul de proiecție Stereo 70.

DETALII LINIARE IMOBIL



Date referitoare la teren

Crt	Categorie folosință	Intra vilan	Suprafața (mp)	Tarla	Parcelă	Nr. topo	Observații / Referințe
1	arabil	NU	4.800	18	57	-	

Lungime Segmente

1) Valorile lungimilor segmentelor sunt obținute din proiecție în plan.

Punct început	X / Y	Punct sfârșit	X / Y	Lungime segment (** (m)
1	400.180,03 326.140,102	2	400.177,859 326.145,261	5.597
2	400.177,859 326.145,261	3	400.174,067 326.154,275	9.779
3	400.174,067 326.154,275	4	400.173,541 326.155,525	1.357
4	400.173,541 326.155,525	5	399.925,769 326.004,755	290.039
5	399.925,769 326.004,755	6	399.930,514 325.993,439	12.27

Punct început	X / Y	Punct sfârșit	X / Y	Lungime segment (** (m)
6	399.930,514 325.993,439	7	399.932,241 325.989,321	4.466
7	399.932,241 325.989,321	1	400.180,03 326.140,102	290.059

** Lungimile segmentelor sunt determinate în planul de proiecție Stereo 70 și sunt rotunjite la 1 milimetru.

*** Distanța dintre puncte este formată din segmente cumulate ce sunt mai mici decât valoarea 1 milimetru.

**DATE DESPRE IMOBILUL NR. 4204**

Oficiul de Cadastru și Publicitate Imobiliară DOLJ
Biroul de Cadastru și Publicitate Imobiliară Craiova

A. Partea I. Descrierea imobilului

TEREN Extravilan

Adresa: Jud. Dolj, T18, P204

Nr. Crt	Nr cadastral Nr. topografic	Suprafața* (mp)	Observații / Referințe
A1		5.000	Sector cadastral:14 Teren neimprejmuit;

B. Partea II. Proprietari și acte

Inscrieri privitoare la dreptul de proprietate și alte drepturi reale		Referințe
/		
Act Administrativ nr. Titlu de proprietate 1403-59556, din 18/11/1998 emis de CJSIPT Dolj;		
B1	Inscrierea provizorie, drept de PROPRIETATE, dobandit prin Reconstituire, cota actuala 1/1, cota initiala 1/1 1) TRICĂ GHEORGHE DEFUNCT:Da	A1
Act Notarial nr. Certificat de mostenitor 11, din 07/03/2003 emis de NP FURTUNA SIMONA;		
B2	Inscrierea provizorie, drept de PROPRIETATEPARTAJ, dobandit prin Succesiune, cota actuala 1/1, cota initiala 1/1 1) TRICA ION	A1
Act Normativ nr. Legea 7, din 13/03/1996 emis de Parlamentul Romaniei;		
B3	Se noteaza suprapunerea reala a doua acte de proprietate asupra imobilului A1: Titlul de proprietate 1403-59556/18.11.1998 prin care s-a intabulat dreptul de proprietate in favoarea numitului TRICA M. GHEORGHE si Certificatul de mostenitor nr.11/07.03.2003 prin care s-a intabulat dreptul de proprietate in favoarea numitului TRICA ION.	A1

C. Partea III. SARCINI .

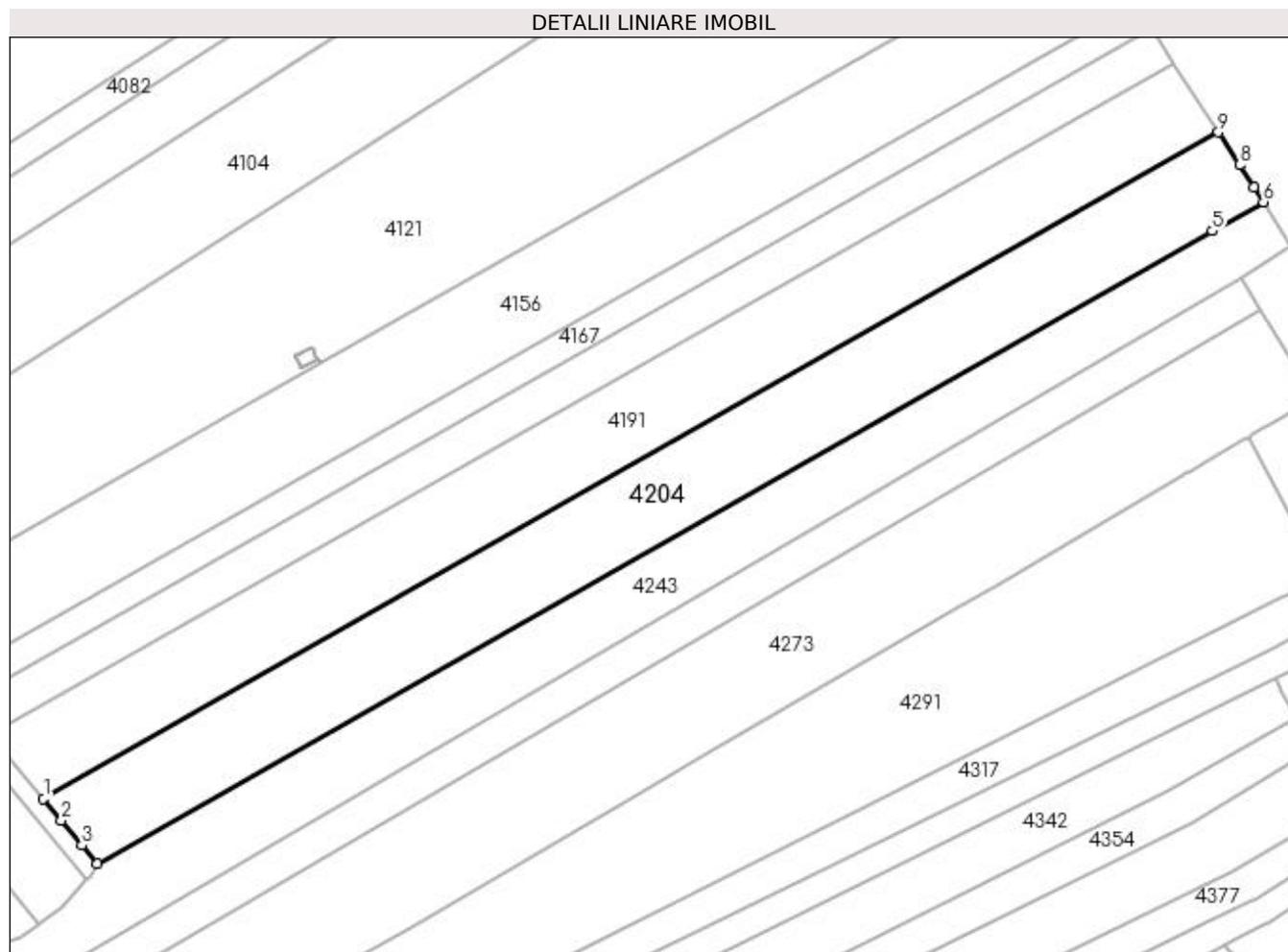
Inscrieri privind dezmembramintele dreptului de proprietate, drepturi reale de garanție și sarcini	Referințe
NU SUNT	

Anexa Nr. 1 La Partea I

Teren

Nr cadastral	Suprafața (mp)*	Observații / Referințe
	5.000	

* Suprafața este determinată în planul de proiecție Stereo 70.



Date referitoare la teren

Crt	Categorie folosință	Intravilan	Suprafața (mp)	Tarla	Parcelă	Nr. topo	Observații / Referințe
1	arabil	NU	5.000	18	204	-	

Lungime Segmente

1) Valorile lungimilor segmentelor sunt obținute din proiecție în plan.

Punct început	X / Y	Punct sfârșit	X / Y	Lungime segment (** (m)
1	399.375,374 326.007,519	2	399.379,178 326.002,881	5.998
2	399.379,178 326.002,881	3	399.383,502 325.997,609	6.818
3	399.383,502 325.997,609	4	399.386,681 325.993,734	5.012
4	399.386,681 325.993,734	5	399.621,932 326.128,223	270.981
5	399.621,932 326.128,223	6	399.632,701 326.134,379	12.405

Punct început	X / Y	Punct sfârșit	X / Y	Lungime segment (** (m)
6	399.632,701 326.134,379	7	399.630,7 326.137,506	3.713
7	399.630,7 326.137,506	8	399.627,683 326.142,219	5.595
8	399.627,683 326.142,219	9	399.623,212 326.149,204	8.293
9	399.623,212 326.149,204	1	399.375,374 326.007,519	285.479

** Lungimile segmentelor sunt determinate în planul de proiecție Stereo 70 și sunt rotunjite la 1 milimetru.

*** Distanța dintre puncte este formată din segmente cumulate ce sunt mai mici decât valoarea 1 milimetru.

**DATE DESPRE IMOBILUL NR. 4216**

Oficiul de Cadastru și Publicitate Imobiliară DOLJ
Biroul de Cadastru și Publicitate Imobiliară Craiova

A. Partea I. Descrierea imobilului

TEREN Extravilan

Adresa: Jud. Dolj, T18, P56

Nr. Crt	Nr cadastral Nr. topografic	Suprafața* (mp)	Observații / Referințe
A1		2.416	Sector cadastral:14 Teren neimprejmuit;

B. Partea II. Proprietari și acte

Inscrieri privitoare la dreptul de proprietate și alte drepturi reale	Referințe
/	
Act Administrativ nr. Titlu de proprietate 325-44708, din 23/04/1996 emis de CJSIPT Dolj;	
B1	A1
Intabulare, drept de PROPRIETATE, dobandit prin Reconstituire, cota actuala 1/1, cota initiala 1/1 1) VADUVESCU MARIN	

C. Partea III. SARCINI .

Inscrieri privind dezmembramintele dreptului de proprietate, drepturi reale de garanție și sarcini	Referințe
NU SUNT	

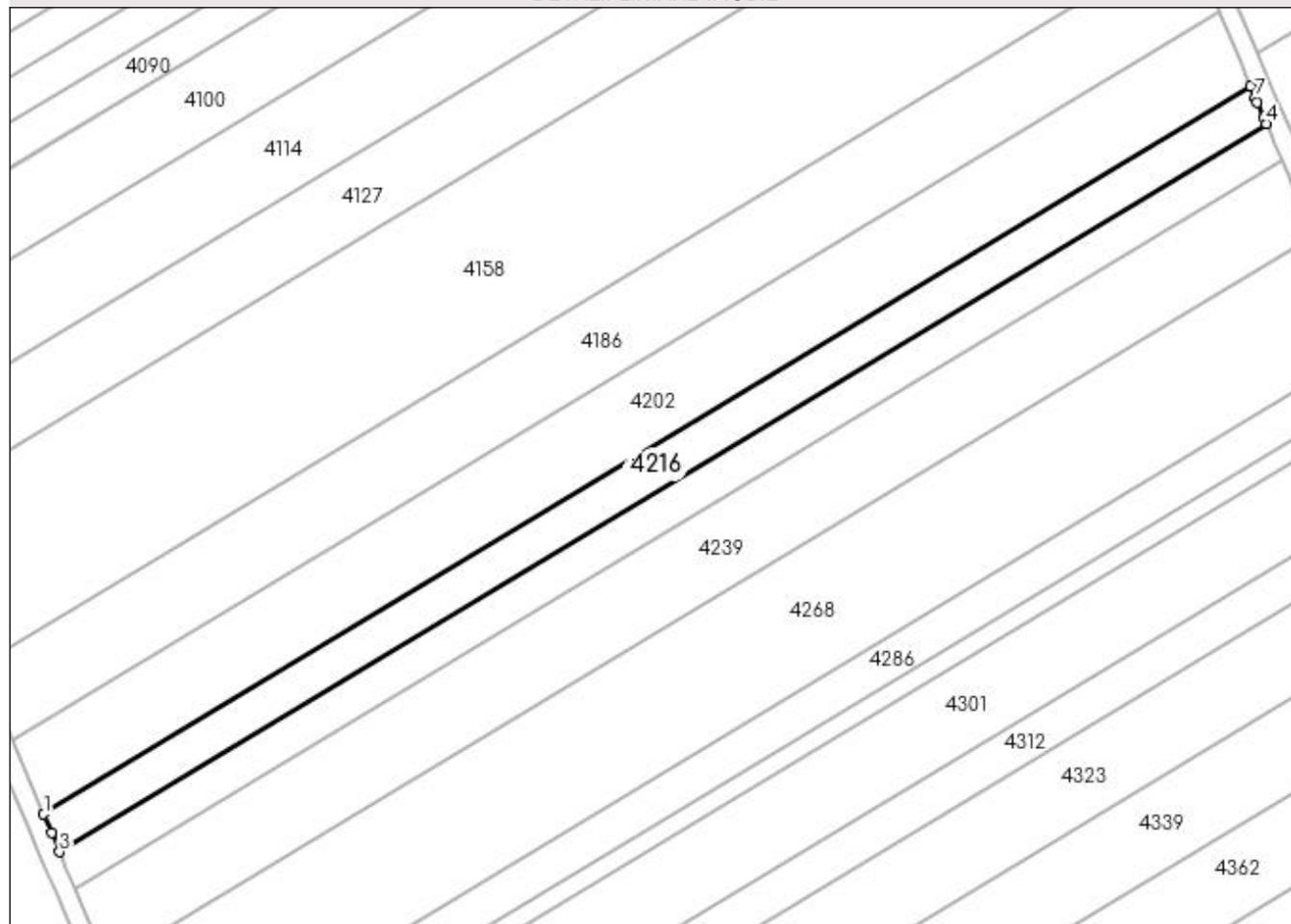
Anexa Nr. 1 La Partea I

Teren

Nr cadastral	Suprafața (mp)*	Observații / Referințe
	2.416	

* Suprafața este determinată în planul de proiecție Stereo 70.

DETALII LINIARE IMOBIL



Date referitoare la teren

Crt	Categorie folosință	Intra vilan	Suprafața (mp)	Tarla	Parcelă	Nr. topo	Observații / Referințe
1	arabil	NU	2.416	18	56	-	

Lungime Segmente

1) Valorile lungimilor segmentelor sunt obținute din proiecție în plan.

Punct început	X / Y	Punct sfârșit	X / Y	Lungime segment (** (m)
1	399.932,241 325.989,321	2	399.933,848 325.985,487	4.157
2	399.933,848 325.985,487	3	399.935,498 325.981,553	4.267
3	399.935,498 325.981,553	4	400.183,295 326.132,339	290.069
4	400.183,295 326.132,339	5	400.182,795 326.133,528	1.29
5	400.182,795 326.133,528	6	400.181,463 326.136,695	3.436

Punct început	X / Y	Punct sfârșit	X / Y	Lungime segment (** (m)
6	400.181,463 326.136,695	7	400.181,05 326.137,676	1.064
7	400.181,05 326.137,676	8	400.180,03 326.140,102	2.632
8	400.180,03 326.140,102	1	399.932,241 325.989,321	290.059

** Lungimile segmentelor sunt determinate în planul de proiecție Stereo 70 și sunt rotunjite la 1 milimetru.

*** Distanța dintre puncte este formată din segmente cumulate ce sunt mai mici decât valoarea 1 milimetru.

**DATE DESPRE IMOBILUL NR. 4226**

Oficiul de Cadastru și Publicitate Imobiliară DOLJ
Biroul de Cadastru și Publicitate Imobiliară Craiova

A. Partea I. Descrierea imobilului

TEREN Extravilan

Adresa: Jud. Dolj, T18, P55

Nr. Crt	Nr cadastral Nr. topografic	Suprafața* (mp)	Observații / Referințe
A1		2.416	Sector cadastral:14 Teren neimprejmuit;

B. Partea II. Proprietari și acte

Inscrieri privitoare la dreptul de proprietate și alte drepturi reale	Referințe
/	
Act Administrativ nr. Titlu de proprietate 313-44708, din 23/04/1996 emis de CJSIPT Dolj;	
B1	A1
Intabulare, drept de PROPRIETATE, dobandit prin Reconstituire, cota actuala 1/1, cota initiala 1/1 1) IONESCU MARIN	

C. Partea III. SARCINI .

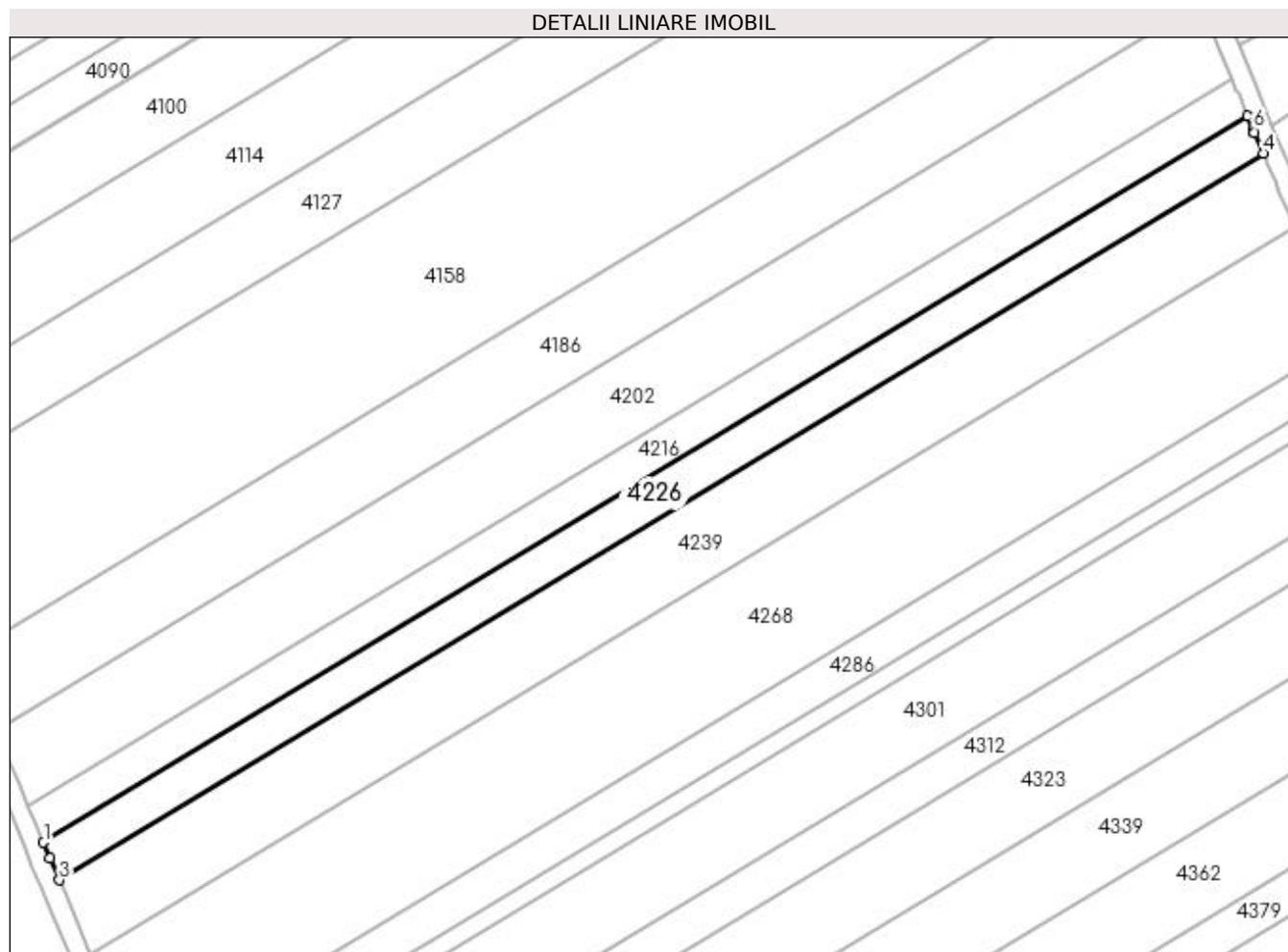
Inscrieri privind dezmembramintele dreptului de proprietate, drepturi reale de garanție și sarcini	Referințe
NU SUNT	

Anexa Nr. 1 La Partea I

Teren

Nr cadastral	Suprafața (mp)*	Observații / Referințe
	2.416	

* Suprafața este determinată în planul de proiecție Stereo 70.



Date referitoare la teren

Crt	Categorie folosință	Intra vilan	Suprafața (mp)	Tarla	Parcelă	Nr. topo	Observații / Referințe
1	arabil	NU	2.416	18	55	-	

Lungime Segmente

1) Valorile lungimilor segmentelor sunt obținute din proiecție în plan.

Punct început	X / Y	Punct sfârșit	X / Y	Lungime segment (** (m)
1	399.935,498 325.981,553	2	399.936,855 325.978,316	3.51
2	399.936,855 325.978,316	3	399.938,755 325.973,785	4.913
3	399.938,755 325.973,785	4	400.186,561 326.124,576	290.079
4	400.186,561 326.124,576	5	400.184,752 326.128,877	4.666
5	400.184,752 326.128,877	6	400.184,518 326.129,432	0.601

Punct început	X / Y	Punct sfârșit	X / Y	Lungime segment (** (m)
6	400.184,518 326.129,432	7	400.183,295 326.132,339	3.154
7	400.183,295 326.132,339	1	399.935,498 325.981,553	290.069

** Lungimile segmentelor sunt determinate în planul de proiecție Stereo 70 și sunt rotunjite la 1 milimetru.

*** Distanța dintre puncte este formată din segmente cumulate ce sunt mai mici decât valoarea 1 milimetru.

**DATE DESPRE IMOBILUL NR. 4239**

Oficiul de Cadastru și Publicitate Imobiliară DOLJ
Biroul de Cadastru și Publicitate Imobiliară Craiova

A. Partea I. Descrierea imobilului

TEREN Extravilan

Adresa: Jud. Dolj, T18, P54

Nr. Crt	Nr cadastral Nr. topografic	Suprafața* (mp)	Observații / Referințe
A1		4.832	Sector cadastral:14 Teren neimprejmuit;

B. Partea II. Proprietari și acte

Inscrieri privitoare la dreptul de proprietate și alte drepturi reale	Referințe
/	
Act Administrativ nr. Titlu de proprietate 342-44708, din 29/04/1996 emis de CJSIPT Dolj;	
B1	A1
Intabulare, drept de PROPRIETATE, dobândit prin Reconstituire, cota actuala 1/1, cota initiala 1/1 1) CIOCHINDEL ILIE	

C. Partea III. SARCINI .

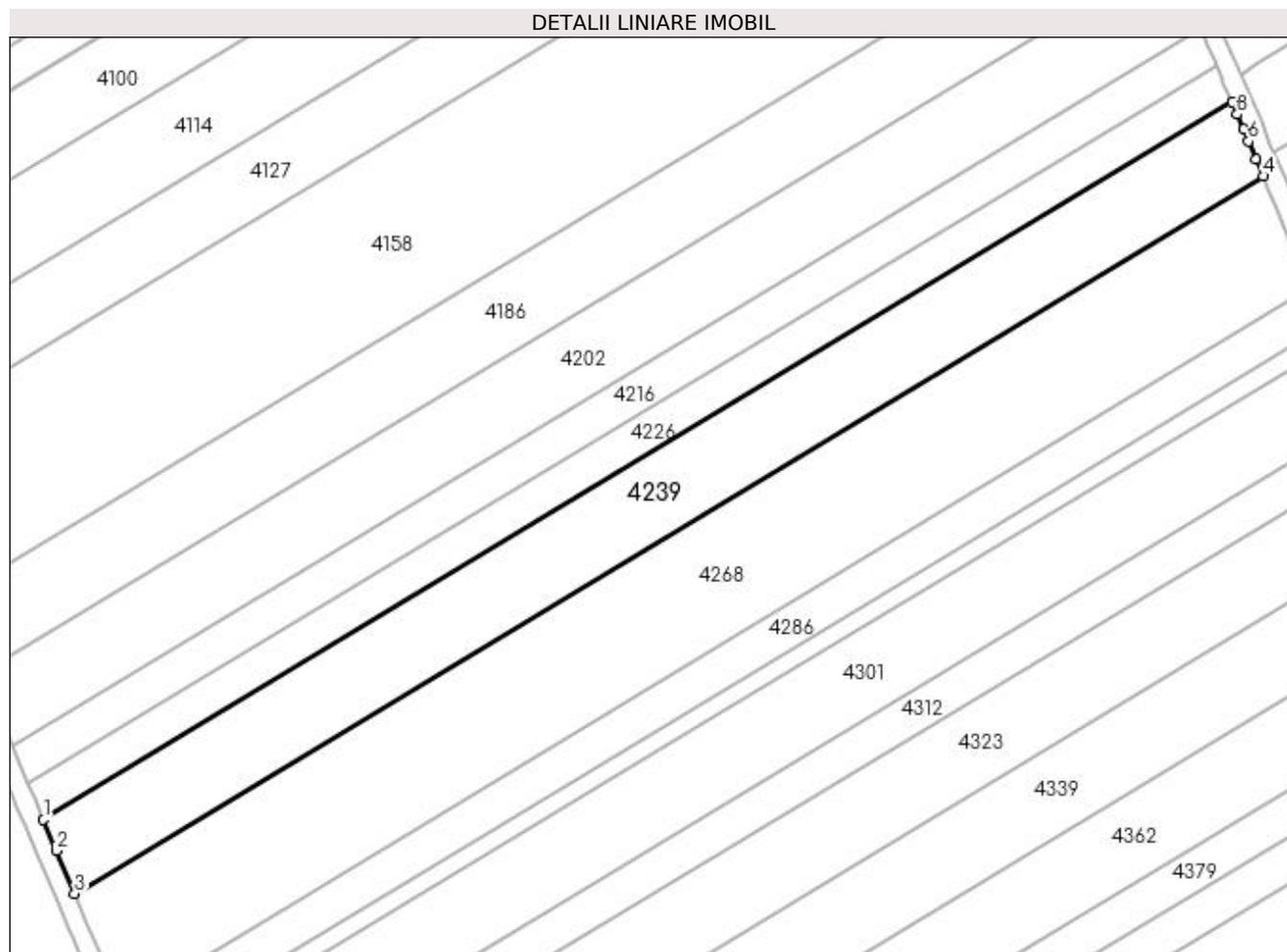
Inscrieri privind dezmembramintele dreptului de proprietate, drepturi reale de garanție și sarcini	Referințe
NU SUNT	

Anexa Nr. 1 La Partea I

Teren

Nr cadastral	Suprafaţa (mp)*	Observații / Referințe
	4.832	

* Suprafața este determinată în planul de proiecție Stereo 70.



Date referitoare la teren

Crt	Categorie folosință	Intravilan	Suprafața (mp)	Tarla	Parcelă	Nr. topo	Observații / Referințe
1	arabil	NU	4.832	18	54	-	

Lungime Segmente

1) Valorile lungimilor segmentelor sunt obținute din proiecție în plan.

Punct început	X / Y	Punct sfârșit	X / Y	Lungime segment (** (m)
1	399.938,755 325.973,785	2	399.941,466 325.967,319	7.011
2	399.941,466 325.967,319	3	399.945,268 325.958,25	9.834
3	399.945,268 325.958,25	4	400.193,092 326.109,052	290.1
4	400.193,092 326.109,052	5	400.191,643 326.112,497	3.737
5	400.191,643 326.112,497	6	400.190,01 326.116,378	4.211

Punct început	X / Y	Punct sfârșit	X / Y	Lungime segment (** (m)
6	400.190,01 326.116,378	7	400.188,983 326.118,82	2.649
7	400.188,983 326.118,82	8	400.187,647 326.121,994	3.444
8	400.187,647 326.121,994	9	400.186,561 326.124,576	2.801
9	400.186,561 326.124,576	1	399.938,755 325.973,785	290.079

** Lungimile segmentelor sunt determinate în planul de proiecție Stereo 70 și sunt rotunjite la 1 milimetru.

*** Distanța dintre puncte este formată din segmente cumulate ce sunt mai mici decât valoarea 1 milimetru.

**DATE DESPRE IMOBILUL NR. 4243**

Oficiul de Cadastru și Publicitate Imobiliară DOLJ
Biroul de Cadastru și Publicitate Imobiliară Craiova

A. Partea I. Descrierea imobilului

TEREN Extravilan

Adresa: Jud. Dolj, T18, P203

Nr. Crt	Nr cadastral Nr. topografic	Suprafața* (mp)	Observații / Referințe
A1		4.600	Sector cadastral:14 Teren neimprejmuit;

B. Partea II. Proprietari și acte

Inscrieri privitoare la dreptul de proprietate și alte drepturi reale	Referințe
/	
Act Notarial nr. Certificat de mostenitor 127, din 06/09/2011 emis de NP Defta Florentin-Leonard;	
B1	A1
Intabulare, drept de PROPRIETATE, dobandit prin Succesiune, cota actuala 1/1, cota initiala 1/1 1) OPROIU MARIANA	

C. Partea III. SARCINI .

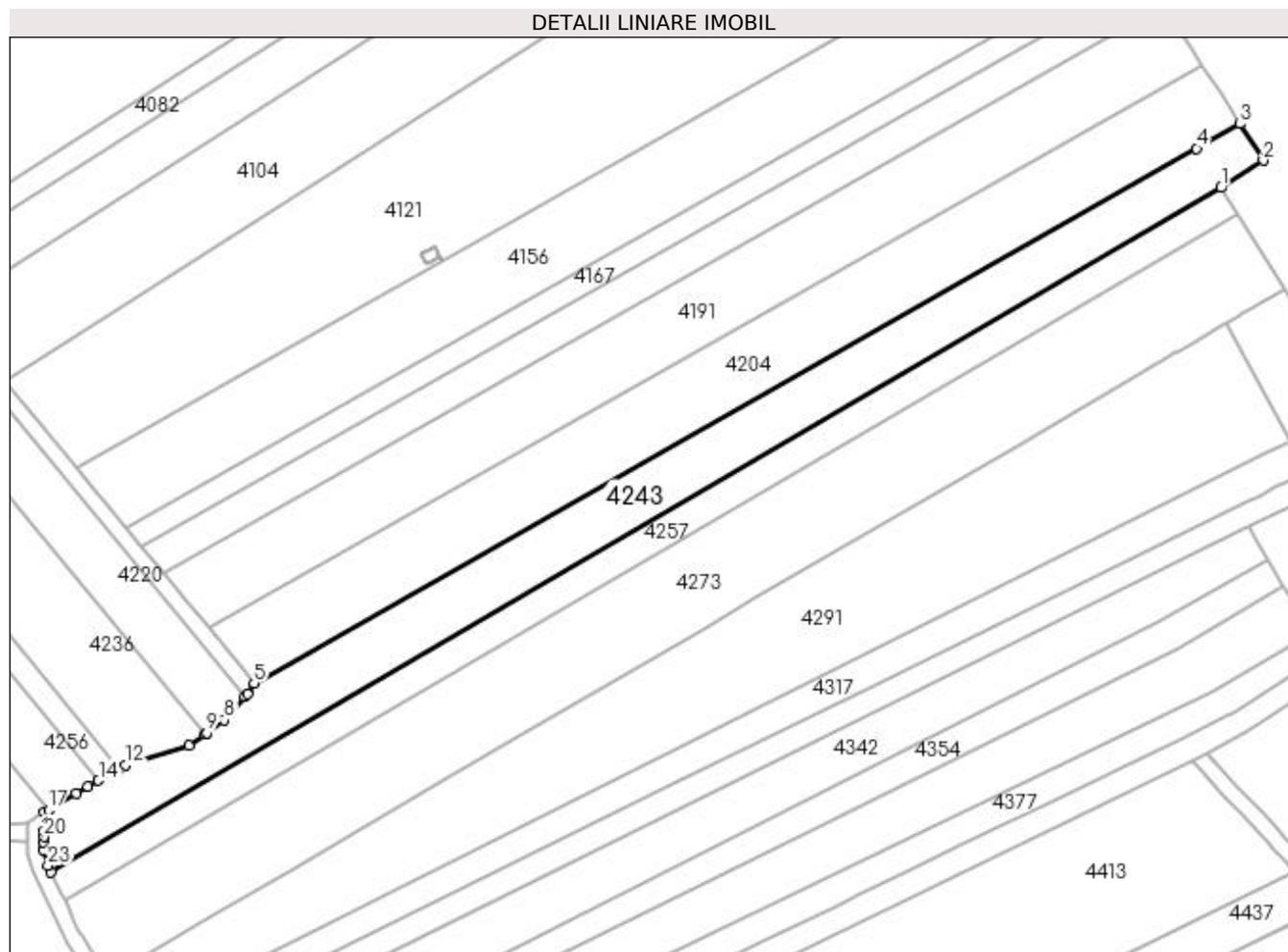
Inscrieri privind dezmembramintele dreptului de proprietate, drepturi reale de garanție și sarcini	Referințe
NU SUNT	

Anexa Nr. 1 La Partea I

Teren

Nr cadastral	Suprafața (mp)*	Observații / Referințe
	4.600	

* Suprafața este determinată în planul de proiecție Stereo 70.



Date referitoare la teren

Crt	Categorie folosință	Intravilan	Suprafața (mp)	Tarla	Parcelă	Nr. topo	Observații / Referințe
1	arabil	NU	4.600	18	203	-	

Lungime Segmente

1) Valorile lungimilor segmentelor sunt obținute din proiecție în plan.

Punct început	X / Y	Punct sfârșit	X / Y	Lungime segment (** (m)
1	399.628,061 326.118,313	2	399.638,585 326.125,186	12.569
3	399.632,701 326.134,379	4	399.621,932 326.128,223	12.405
5	399.386,681 325.993,734	6	399.385,008 325.990,927	3.267
7	399.384,391 325.990,218	8	399.379,311 325.984,381	7.738
9	399.374,902 325.981,223	10	399.374,414 325.980,873	0.6

Punct început	X / Y	Punct sfârșit	X / Y	Lungime segment (** (m)
2	399.638,585 326.125,186	3	399.632,701 326.134,379	10.915
4	399.621,932 326.128,223	5	399.386,681 325.993,734	270.981
6	399.385,008 325.990,927	7	399.384,391 325.990,218	0.94
8	399.379,311 325.984,381	9	399.374,902 325.981,223	5.423
10	399.374,414 325.980,873	11	399.370,365 325.977,973	4.98

Punct început	X / Y	Punct sfârșit	X / Y	Lungime segment (** (m)
11	399.370,365 325.977,973	12	399.354,591 325.973,052	16.524
13	399.353,076 325.972,189	14	399.347,901 325.969,243	5.954
15	399.345,239 325.967,727	16	399.342,311 325.965,97	3.415
17	399.335,396 325.961,821	18	399.334,355 325.961,196	1.214
19	399.334,255 325.956,471	20	399.334,225 325.955,062	1.41
21	399.334,196 325.953,681	22	399.334,157 325.951,892	1.79
23	399.335,248 325.947,829	24	399.336,01 325.946,24	1.762

Punct început	X / Y	Punct sfârșit	X / Y	Lungime segment (** (m)
12	399.354,591 325.973,052	13	399.353,076 325.972,189	1.744
14	399.347,901 325.969,243	15	399.345,239 325.967,727	3.063
16	399.342,311 325.965,97	17	399.335,396 325.961,821	8.064
18	399.334,355 325.961,196	19	399.334,255 325.956,471	4.726
20	399.334,225 325.955,062	21	399.334,196 325.953,681	1.381
22	399.334,157 325.951,892	23	399.335,248 325.947,829	4.207
24	399.336,01 325.946,24	1	399.628,061 326.118,313	338.974

** Lungimile segmentelor sunt determinate în planul de proiecție Stereo 70 și sunt rotunjite la 1 milimetru.

*** Distanța dintre puncte este formată din segmente cumulate ce sunt mai mici decât valoarea 1 milimetru.

**DATE DESPRE IMOBILUL NR. 4251**

Oficiul de Cadastru și Publicitate Imobiliară DOLJ
Biroul de Cadastru și Publicitate Imobiliară Craiova

A. Partea I. Descrierea imobilului

TEREN Extravilan

Adresa: Jud. Dolj, T18, P29

Nr. Crt	Nr cadastral Nr. topografic	Suprafața* (mp)	Observații / Referințe
A1		16.320	Sector cadastral:14 Teren neimprejmuit;

B. Partea II. Proprietari și acte

Inscrieri privitoare la dreptul de proprietate și alte drepturi reale		Referințe
/		
Act Notarial nr. Contract de intretinere 831, din 31/03/1998 emis de NP Papa Eugenia (Certificat de casatorie seria CY, nr.894421/03.08.1980. eliberat de SPCLEP-Isalnita);		
B1	Intabulare, drept de PROPRIETATE, dobandit prin Conventie, cota actuala 1/1, cota initiala 1/1	A1
	1) BALAN EUGEN 2) BALAN ELENA	

C. Partea III. SARCINI .

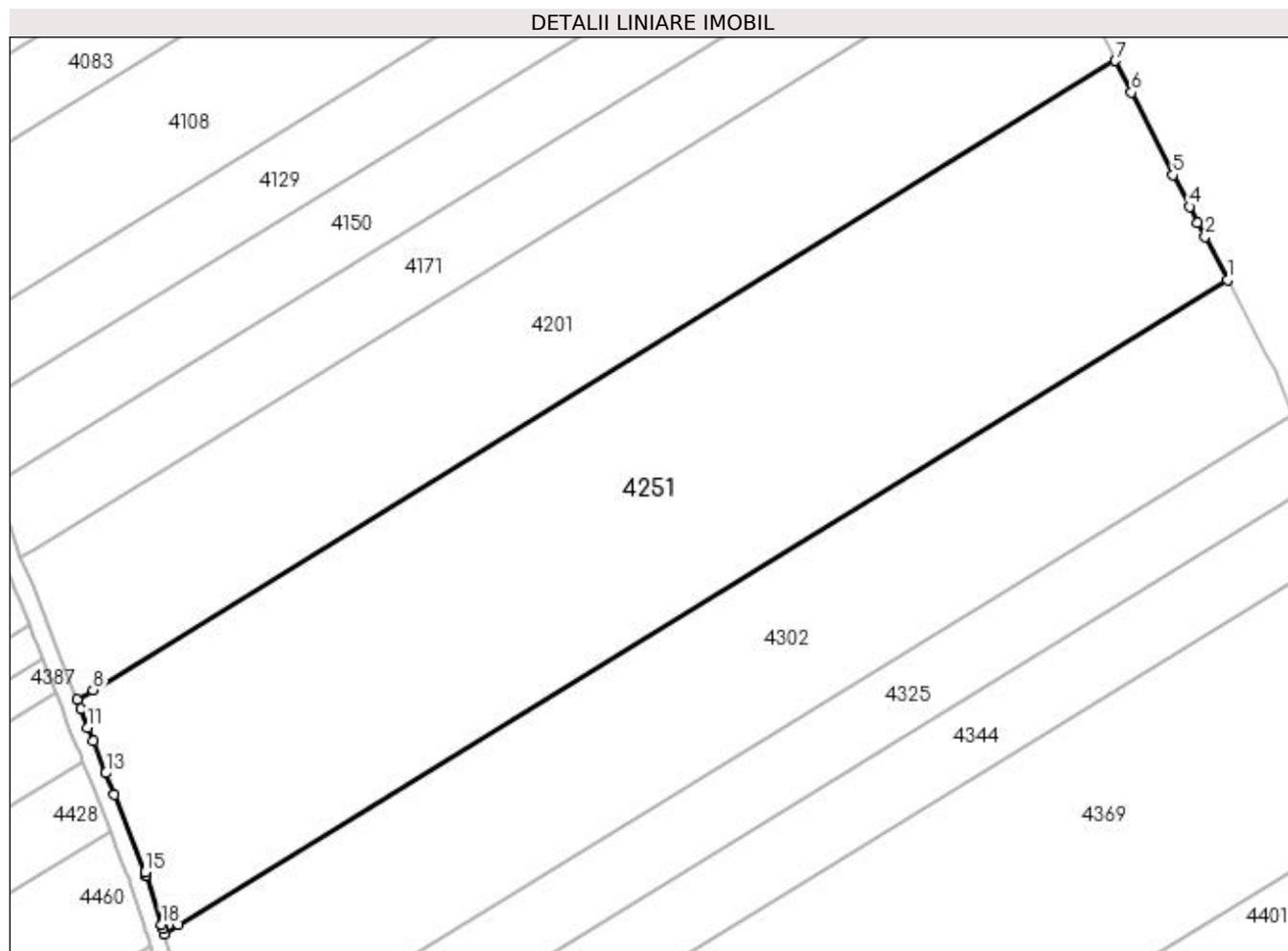
Inscrieri privind dezmembramintele dreptului de proprietate, drepturi reale de garanție și sarcini	Referințe
NU SUNT	

Anexa Nr. 1 La Partea I

Teren

Nr cadastral	Suprafața (mp)*	Observații / Referințe
	16.320	

* Suprafața este determinată în planul de proiecție Stereo 70.



Date referitoare la teren

Crt	Categorie folosință	Intra vilan	Suprafața (mp)	Tarla	Parcelă	Nr. topo	Observații / Referințe
1	arabil	NU	16.320	18	29	-	

Lungime Segmente

1) Valorile lungimilor segmentelor sunt obținute din proiecție în plan.

Punct început	X / Y	Punct sfârșit	X / Y	Lungime segment (** (m)
1	400.512,386 326.082,748	2	400.507,199 326.092,76	11.275
3	400.505,485 326.096,07	4	400.503,568 326.099,77	4.167
5	400.499,722 326.107,193	6	400.490,109 326.126,42	21.496
7	400.486,409 326.133,82	8	400.249,585 325.986,99	278.648
9	400.245,926 325.984,722	10	400.246,747 325.982,616	2.26

Punct început	X / Y	Punct sfârșit	X / Y	Lungime segment (** (m)
2	400.507,199 326.092,76	3	400.505,485 326.096,07	3.728
4	400.503,568 326.099,77	5	400.499,722 326.107,193	8.361
6	400.490,109 326.126,42	7	400.486,409 326.133,82	8.273
8	400.249,585 325.986,99	9	400.245,926 325.984,722	4.305
10	400.246,747 325.982,616	11	400.248,441 325.978,273	4.662

Punct început	X / Y	Punct sfârșit	X / Y	Lungime segment (** (m)
11	400.248,441 325.978,273	12	400.249,683 325.975,091	3.416
13	400.252,603 325.967,604	14	400.254,573 325.962,551	5.423
15	400.261,608 325.944,514	16	400.261,891 325.943,789	0.779
17	400.261,929 325.943,693	18	400.265,471 325.932,297	11.933
19	400.265,76 325.931,366	20	400.266,157 325.930,088	1.339
21	400.269,453 325.932,131	1	400.512,386 326.082,748	285.836

Punct început	X / Y	Punct sfârșit	X / Y	Lungime segment (** (m)
12	400.249,683 325.975,091	13	400.252,603 325.967,604	8.037
14	400.254,573 325.962,551	15	400.261,608 325.944,514	19.361
16	400.261,891 325.943,789	17	400.261,929 325.943,693	0.103
18	400.265,471 325.932,297	19	400.265,76 325.931,366	0.975
20	400.266,157 325.930,088	21	400.269,453 325.932,131	3.878

** Lungimile segmentelor sunt determinate în planul de proiecție Stereo 70 și sunt rotunjite la 1 milimetru.

*** Distanța dintre puncte este formată din segmente cumulate ce sunt mai mici decât valoarea 1 milimetru.

**DATE DESPRE IMOBILUL NR. 4257**

Oficiul de Cadastru și Publicitate Imobiliară DOLJ
Biroul de Cadastru și Publicitate Imobiliară Craiova

A. Partea I. Descrierea imobilului

TEREN Extravilan

Adresa: Jud. Dolj, T18, P202

Nr. Crt	Nr cadastral Nr. topografic	Suprafața* (mp)	Observații / Referințe
A1		2.700	Sector cadastral:14 Teren neimprejmuit;

B. Partea II. Proprietari și acte

Inscrieri privitoare la dreptul de proprietate și alte drepturi reale	Referințe
/	
Act Notarial nr. Certificat de mostenitor 25, din 25/05/2006 emis de NP FURTUNA SIMONA;	
B1	A1
Intabulare, drept de PROPRIETATE, dobândit prin Succesiune, cota actuala 1/1, cota initiala 1/1 1) BADEA ION	

C. Partea III. SARCINI .

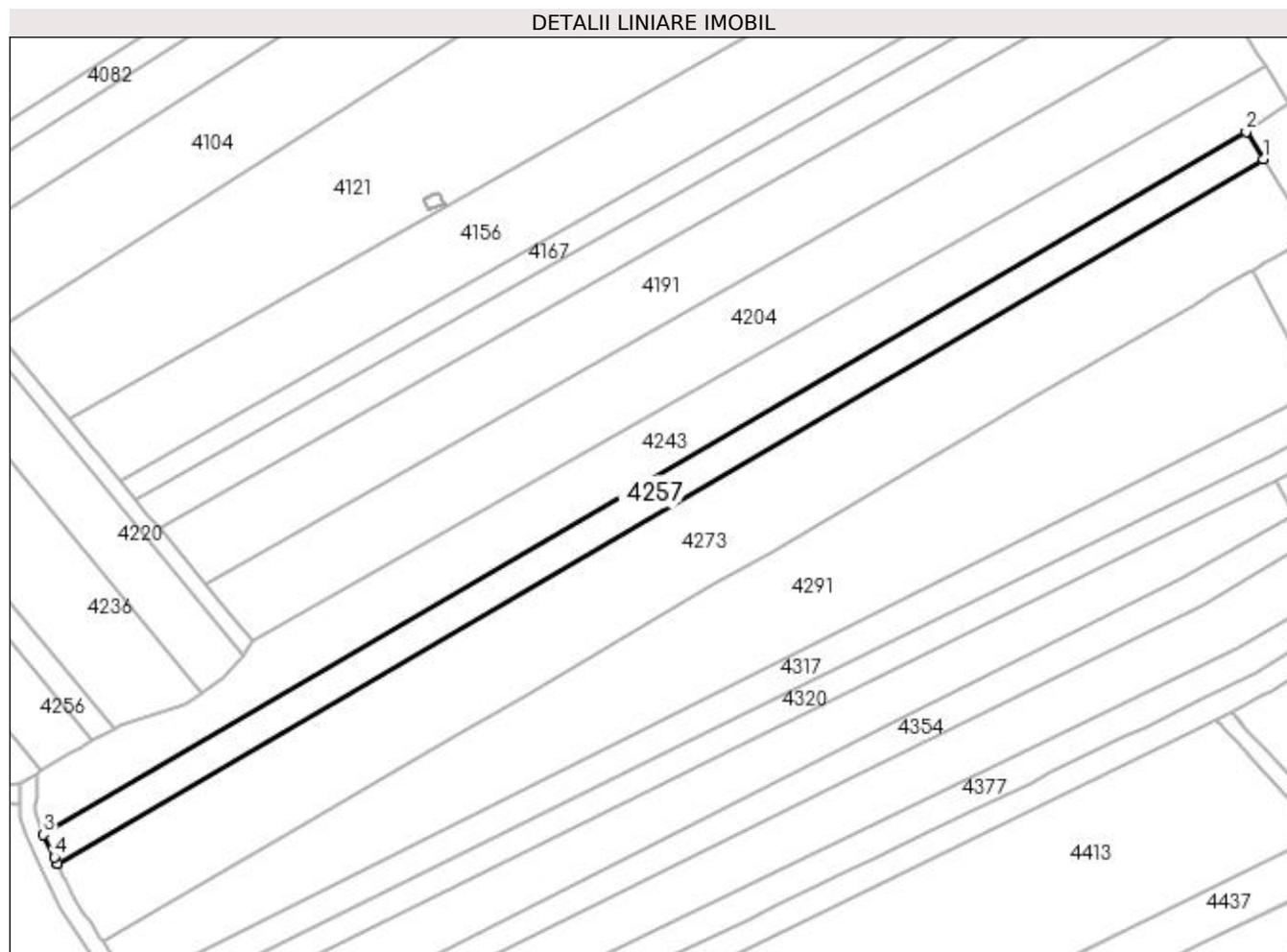
Inscrieri privind dezmembramintele dreptului de proprietate, drepturi reale de garanție și sarcini	Referințe
NU SUNT	

Anexa Nr. 1 La Partea I

Teren

Nr cadastral	Suprafața (mp)*	Observații / Referințe
	2.700	

* Suprafața este determinată în planul de proiecție Stereo 70.



Date referitoare la teren

Crt	Categorie folosință	Intra vilan	Suprafața (mp)	Tarla	Parcelă	Nr. topo	Observații / Referințe
1	arabil	NU	2.700	18	202	-	

Lungime Segmente

1) Valorile lungimilor segmentelor sunt obținute din proiecție în plan.

Punct început	X / Y	Punct sfârșit	X / Y	Lungime segment (** (m)
1	399.632,247 326.111,546	2	399.628,061 326.118,313	7.957
2	399.628,061 326.118,313	3	399.336,01 325.946,24	338.974
3	399.336,01 325.946,24	4	399.338,655 325.940,72	6.121
4	399.338,655 325.940,72	5	399.339,428 325.939,108	1.788
5	399.339,428 325.939,108	6	399.339,46 325.939,04	0.075

Punct început	X / Y	Punct sfârșit	X / Y	Lungime segment (** (m)
6	399.339,46 325.939,04	1	399.632,247 326.111,546	339.827

** Lungimile segmentelor sunt determinate în planul de proiecție Stereo 70 și sunt rotunjite la 1 milimetru.

*** Distanța dintre puncte este formată din segmente cumulate ce sunt mai mici decât valoarea 1 milimetru.

**DATE DESPRE IMOBILUL NR. 4259**

Oficiul de Cadastru și Publicitate Imobiliară DOLJ
Biroul de Cadastru și Publicitate Imobiliară Craiova

A. Partea I. Descrierea imobilului

TEREN Extravilan

Adresa: Jud. Dolj, T18, P214

Nr. Crt	Nr cadastral Nr. topografic	Suprafața* (mp)	Observații / Referințe
A1		2.333	Sector cadastral:14 Teren neimprejmuit;

B. Partea II. Proprietari și acte

Inscrieri privitoare la dreptul de proprietate și alte drepturi reale		Referințe
/		
Act Normativ nr. 7, din 13/03/1996 emis de Parlamentul Romaniei;		
B1	Intabulare, drept de PROPRIETATE, dobandit prin Lege, cota actuala 1/1, cota initiala 1/1 1) UAT ALMAJ, CIF:4553674, Rezerva comisiei locale de fond funciar	A1

C. Partea III. SARCINI .

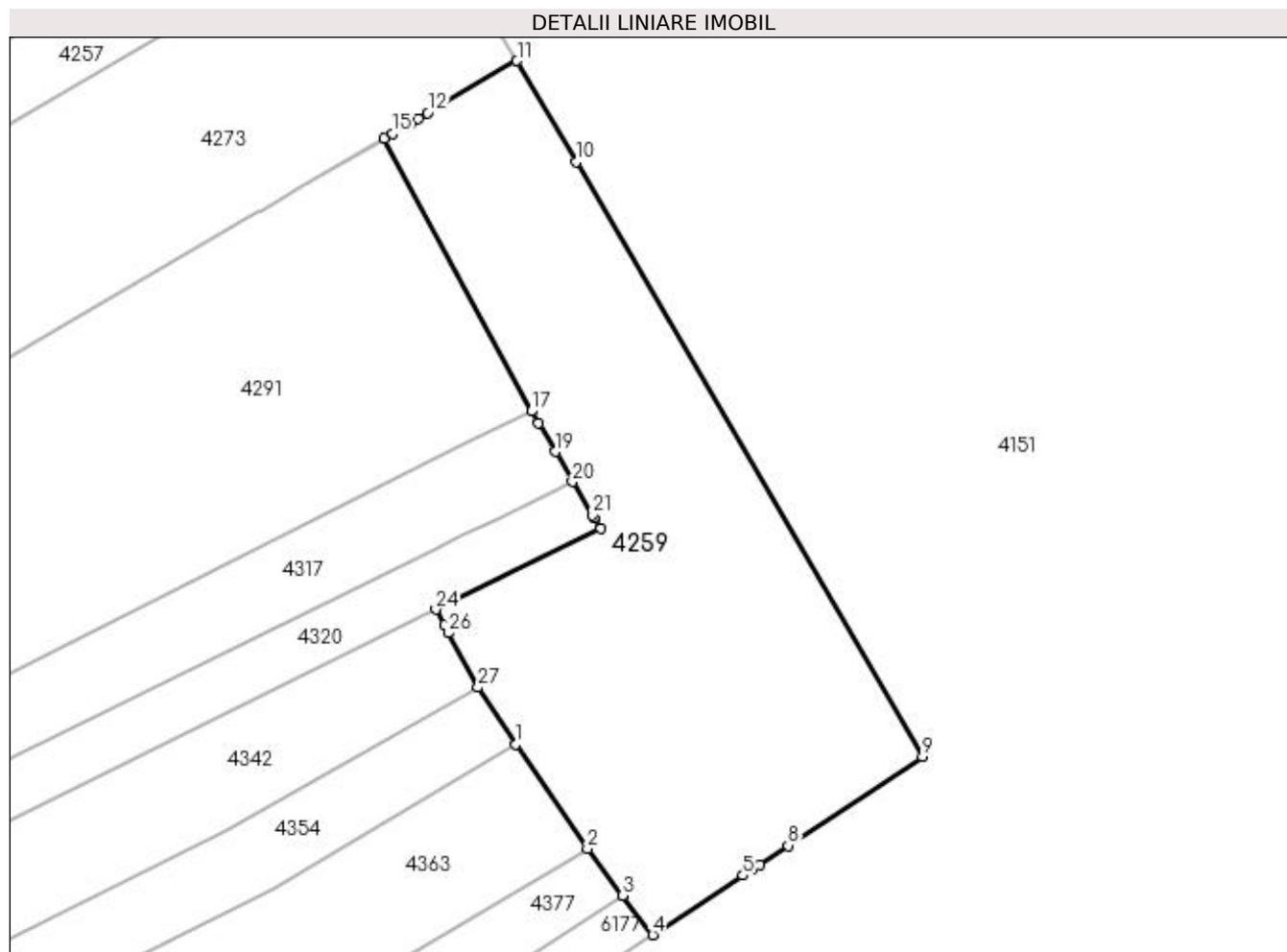
Inscrieri privind dezmembramintele dreptului de proprietate, drepturi reale de garanție și sarcini	Referințe
NU SUNT	

Anexa Nr. 1 La Partea I

Teren

Nr cadastral	Suprafața (mp)*	Observații / Referințe
	2.333	

* Suprafața este determinată în planul de proiecție Stereo 70.



Date referitoare la teren

Crt	Categorie folosință	Intra vilan	Suprafața (mp)	Tarla	Parcelă	Nr. topo	Observații / Referințe
1	pasune	NU	2.333	18	214	-	

Lungime Segmente

1) Valorile lungimilor segmentelor sunt obținute din proiecție în plan.

Punct început	X / Y	Punct sfârșit	X / Y	Lungime segment (** (m)
1	399.643,693 326.018,316	2	399.651,455 326.006,97	13.747
3	399.655,219 326.001,879	4	399.658,525 325.997,584	5.42
5	399.668,255 326.004,063	6	399.669,269 326.004,739	1.219
7	399.670,074 326.005,275	8	399.673,15 326.007,323	3.696
9	399.687,664 326.016,987	10	399.650,206 326.081,791	74.851

Punct început	X / Y	Punct sfârșit	X / Y	Lungime segment (** (m)
2	399.651,455 326.006,97	3	399.655,219 326.001,879	6.331
4	399.658,525 325.997,584	5	399.668,255 326.004,063	11.689
6	399.669,269 326.004,739	7	399.670,074 326.005,275	0.967
8	399.673,15 326.007,323	9	399.687,664 326.016,987	17.437
10	399.650,206 326.081,791	11	399.643,835 326.092,811	12.729

Punct început	X / Y	Punct sfârșit	X / Y	Lungime segment (** (m)
11	399.643,835 326.092,811	12	399.634,196 326.087,132	11.188
13	399.633,168 326.086,526	14	399.632,475 326.086,118	0.804
15	399.630,385 326.084,886	16	399.629,497 326.084,363	1.031
17	399.645,39 326.054,637	18	399.646,148 326.053,328	1.513
19	399.647,944 326.050,223	20	399.649,83 326.046,963	3.766
21	399.651,993 326.043,333	22	399.652,168 326.043,04	0.342
23	399.652,88 326.041,845	24	399.635,066 326.033,035	19.874
25	399.635,968 326.031,35	26	399.636,434 326.030,48	0.988
27	399.639,616 326.024,537	1	399.643,693 326.018,316	7.438

Punct început	X / Y	Punct sfârșit	X / Y	Lungime segment (** (m)
12	399.634,196 326.087,132	13	399.633,168 326.086,526	1.193
14	399.632,475 326.086,118	15	399.630,385 326.084,886	2.426
16	399.629,497 326.084,363	17	399.645,39 326.054,637	33.708
18	399.646,148 326.053,328	19	399.647,944 326.050,223	3.587
20	399.649,83 326.046,963	21	399.651,993 326.043,333	4.226
22	399.652,168 326.043,04	23	399.652,88 326.041,845	1.391
24	399.635,066 326.033,035	25	399.635,968 326.031,35	1.911
26	399.636,434 326.030,48	27	399.639,616 326.024,537	6.741

** Lungimile segmentelor sunt determinate în planul de proiecție Stereo 70 și sunt rotunjite la 1 milimetru.

*** Distanța dintre puncte este formată din segmente cumulate ce sunt mai mici decât valoarea 1 milimetru.

**DATE DESPRE IMOBILUL NR. 4268**

Oficiul de Cadastru și Publicitate Imobiliară DOLJ
 Biroul de Cadastru și Publicitate Imobiliară Craiova

A. Partea I. Descrierea imobilului

TEREN Extravilan

Adresa: Jud. Dolj, Tarla 18, Parcela 53

Nr. Crt	Nr cadastral Nr. topografic	Suprafața* (mp)	Observații / Referințe
A1	31514	7.348	Sector cadastral:14 Teren neimprejmuit;

B. Partea II. Proprietari și acte

Inscrieri privitoare la dreptul de proprietate și alte drepturi reale	Referințe
108001 / 03/06/2020	
Contract De Vânzare-Cumpărare nr. 95, din 01/06/2020 emis de Ionascu Nicolae;	
B1	A1
Intabulare, drept de PROPRIETATE, dobandit prin Conventie, cota actuala 1/1, cota initiala 1/1 1) MARTIE LEONARD-CLAUDIU	

C. Partea III. SARCINI .

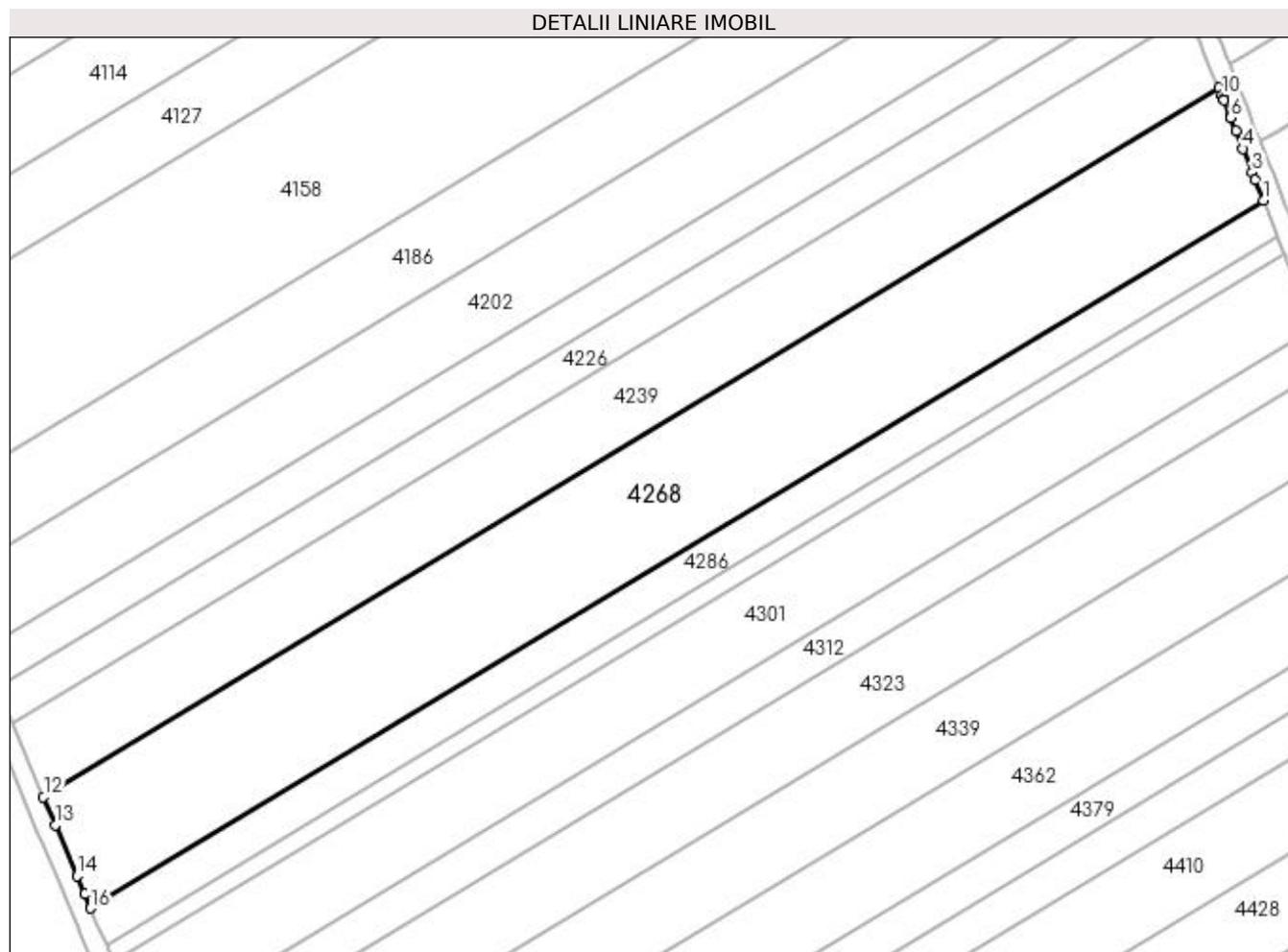
Inscrieri privind dezmembramintele dreptului de proprietate, drepturi reale de garanție și sarcini	Referințe
NU SUNT	

Anexa Nr. 1 La Partea I

Teren

Nr cadastral	Suprafața (mp)*	Observații / Referințe
31514	7.348	

* Suprafața este determinată în planul de proiecție Stereo 70.



Date referitoare la teren

Crt	Categorie folosință	Intra vilan	Suprafața (mp)	Tarla	Parcelă	Nr. topo	Observații / Referințe
1	arabil	NU	7.348	18	53	-	

Lungime Segmente

1) Valorile lungimilor segmentelor sunt obținute din proiecție în plan.

Punct început	X / Y	Punct sfârșit	X / Y	Lungime segment (** (m)
1	400.202,487 326.085,09	2	400.200,791 326.089,44	4.669
2	400.200,791 326.089,44	3	400.200,176 326.091,015	1.691
3	400.200,176 326.091,015	4	400.198,208 326.096,062	5.417
4	400.198,208 326.096,062	5	400.196,709 326.099,906	4.126
5	400.196,709 326.099,906	6	400.195,644 326.102,635	2.93

Punct început	X / Y	Punct sfârșit	X / Y	Lungime segment (** (m)
6	400.195,644 326.102,635	7	400.195,527 326.102,934	0.321
7	400.195,527 326.102,934	8	400.194,19 326.106,362	3.679
8	400.194,19 326.106,362	9	400.194,11 326.106,57	0.223
9	400.194,11 326.106,57	10	400.193,771 326.107,437	0.931
10	400.193,771 326.107,437	11	400.193,092 326.109,052	1.752
11	400.193,092 326.109,052	12	399.945,268 325.958,25	290.1
12	399.945,268 325.958,25	13	399.947,753 325.952,323	6.427
13	399.947,753 325.952,323	14	399.952,302 325.941,473	11.765
14	399.952,302 325.941,473	15	399.953,916 325.937,625	4.172
15	399.953,916 325.937,625	16	399.955,205 325.934,617	3.272
16	399.955,205 325.934,617	1	400.202,487 326.085,09	289.466

** Lungimile segmentelor sunt determinate în planul de proiecție Stereo 70 și sunt rotunjite la 1 milimetru.

*** Distanța dintre puncte este formată din segmente cumulate ce sunt mai mici decât valoarea 1 milimetru.

**DATE DESPRE IMOBILUL NR. 4273**

Oficiul de Cadastru și Publicitate Imobiliară DOLJ
Biroul de Cadastru și Publicitate Imobiliară Craiova

A. Partea I. Descrierea imobilului

TEREN Extravilan

Adresa: Jud. Dolj, T18, P201

Nr. Crt	Nr cadastral Nr. topografic	Suprafața* (mp)	Observații / Referințe
A1		7.500	Sector cadastral:14 Teren neimprejmuit;

B. Partea II. Proprietari și acte

Inscrieri privitoare la dreptul de proprietate și alte drepturi reale	Referințe
/	
Act Administrativ nr. Titlu de proprietate 713-44776, din 04/03/1997 emis de CJSIPT Dolj;	
B1	A1
Intabulare, drept de PROPRIETATE, dobandit prin Reconstituire, cota actuala 1/1, cota initiala 1/1 1) BREBUTA CONSTANTIN	

C. Partea III. SARCINI .

Inscrieri privind dezmembramintele dreptului de proprietate, drepturi reale de garanție și sarcini	Referințe
NU SUNT	

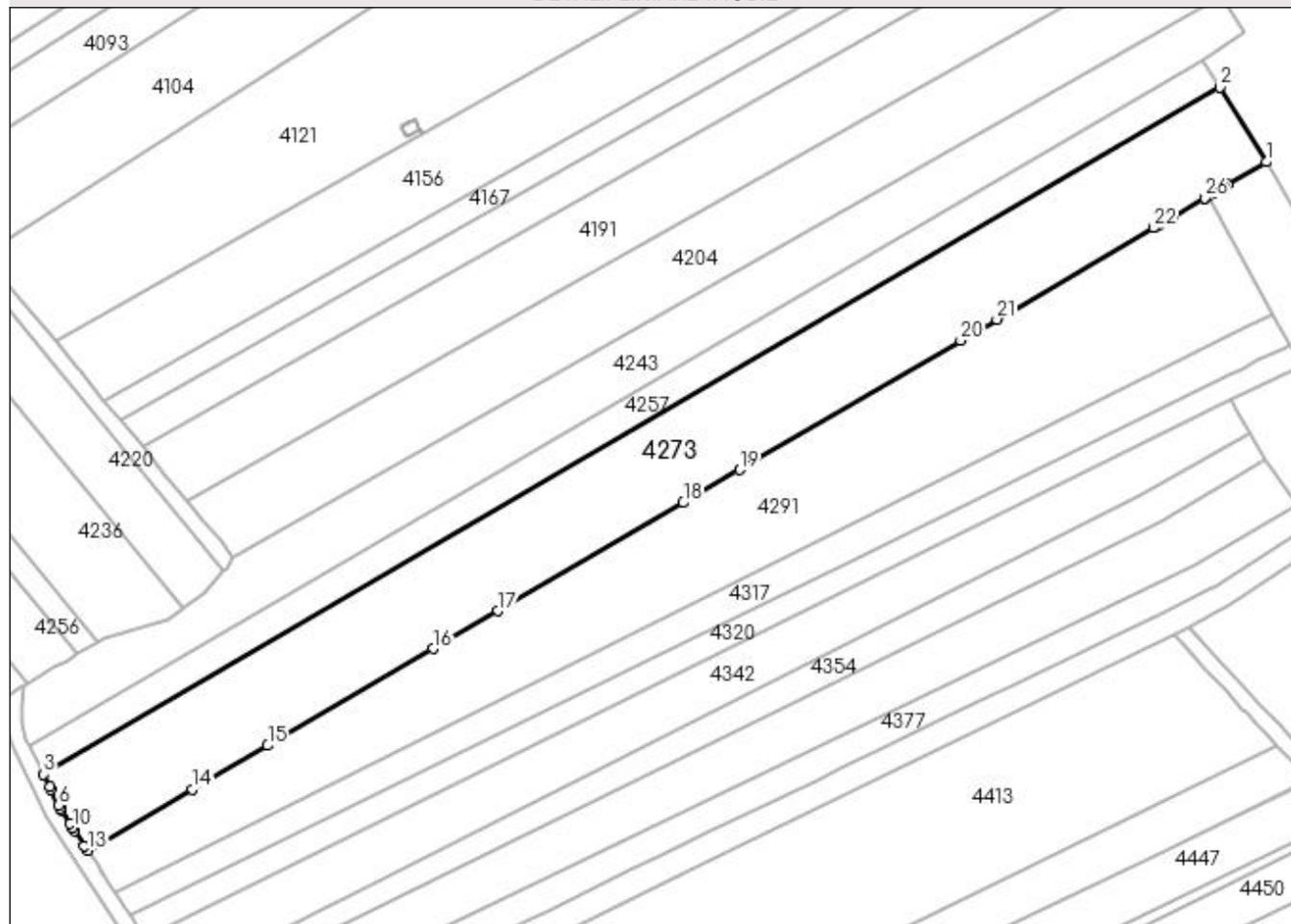
Anexa Nr. 1 La Partea I

Teren

Nr cadastral	Suprafața (mp)*	Observații / Referințe
	7.500	

* Suprafața este determinată în planul de proiecție Stereo 70.

DETALII LINIARE IMOBIL



Date referitoare la teren

Crt	Categorie folosință	Intravilan	Suprafața (mp)	Tarla	Parcelă	Nr. topo	Observații / Referințe
1	arabil	NU	7.500	18	201	-	

Lungime Segmente

1) Valorile lungimilor segmentelor sunt obținute din proiecție în plan.

Punct început	X / Y	Punct sfârșit	X / Y	Lungime segment (** (m)
1	399.643,835 326.092,811	2	399.632,247 326.111,546	22.029
3	399.339,46 325.939,04	4	399.340,944 325.935,944	3.433
5	399.341,276 325.935,251	6	399.343,18 325.931,279	4.405
7	399.343,563 325.930,48	8	399.343,829 325.930,072	0.487
9	399.345,972 325.926,79	10	399.346,716 325.925,651	1.36

Punct început	X / Y	Punct sfârșit	X / Y	Lungime segment (** (m)
2	399.632,247 326.111,546	3	399.339,46 325.939,04	339.827
4	399.340,944 325.935,944	5	399.341,276 325.935,251	0.768
6	399.343,18 325.931,279	7	399.343,563 325.930,48	0.886
8	399.343,829 325.930,072	9	399.345,972 325.926,79	3.92
10	399.346,716 325.925,651	11	399.347,15 325.924,986	0.794

Punct început	X / Y	Punct sfârșit	X / Y	Lungime segment (** (m))	Punct început	X / Y	Punct sfârșit	X / Y	Lungime segment (** (m))
11	399.347,15 325.924,986	12	399.349,64 325.921,173	4.554	12	399.349,64 325.921,173	13	399.350,441 325.919,947	1.465
13	399.350,441 325.919,947	14	399.376,513 325.935,309	30.261	14	399.376,513 325.935,309	15	399.395,214 325.946,326	21.705
15	399.395,214 325.946,326	16	399.436,442 325.970,618	47.852	16	399.436,442 325.970,618	17	399.452,564 325.980,116	18.712
17	399.452,564 325.980,116	18	399.498,685 326.007,29	53.531	18	399.498,685 326.007,29	19	399.512,69 326.015,542	16.256
19	399.512,69 326.015,542	20	399.567,741 326.047,977	63.896	20	399.567,741 326.047,977	21	399.576,754 326.053,288	10.461
21	399.576,754 326.053,288	22	399.615,759 326.076,269	45.272	22	399.615,759 326.076,269	23	399.616,222 326.076,541	0.537
23	399.616,222 326.076,541	24	399.617,294 326.077,173	1.244	24	399.617,294 326.077,173	25	399.620,635 326.079,142	3.878
25	399.620,635 326.079,142	26	399.628,509 326.083,781	9.139	26	399.628,509 326.083,781	27	399.628,525 326.083,79	0.019
27	399.628,525 326.083,79	28	399.629,497 326.084,363	1.128	28	399.629,497 326.084,363	29	399.630,385 326.084,886	1.031
29	399.630,385 326.084,886	30	399.632,475 326.086,118	2.426	30	399.632,475 326.086,118	31	399.633,168 326.086,526	0.804
31	399.633,168 326.086,526	32	399.634,196 326.087,132	1.193	32	399.634,196 326.087,132	1	399.643,835 326.092,811	11.188

** Lungimile segmentelor sunt determinate în planul de proiecție Stereo 70 și sunt rotunjite la 1 milimetru.

*** Distanța dintre puncte este formată din segmente cumulate ce sunt mai mici decât valoarea 1 milimetru.

**DATE DESPRE IMOBILUL NR. 4286**

Oficiul de Cadastru și Publicitate Imobiliară DOLJ
Biroul de Cadastru și Publicitate Imobiliară Craiova

A. Partea I. Descrierea imobilului

TEREN Extravilan

Adresa: Jud. Dolj, T18, P52

Nr. Crt	Nr cadastral Nr. topografic	Suprafața* (mp)	Observații / Referințe
A1		2.416	Sector cadastral:14 Teren neimprejmuit;

B. Partea II. Proprietari și acte

Inscrieri privitoare la dreptul de proprietate și alte drepturi reale	Referințe
/	
Act Administrativ nr. Titlu de proprietate 294-58989, din 18/04/1996 emis de CJSIPT Dolj;	
B1	A1
Intabulare, drept de PROPRIETATE, dobandit prin Reconstituire, cota actuala 1/1, cota initiala 1/1 1) PREOTEASA CONSTANTIN	

C. Partea III. SARCINI .

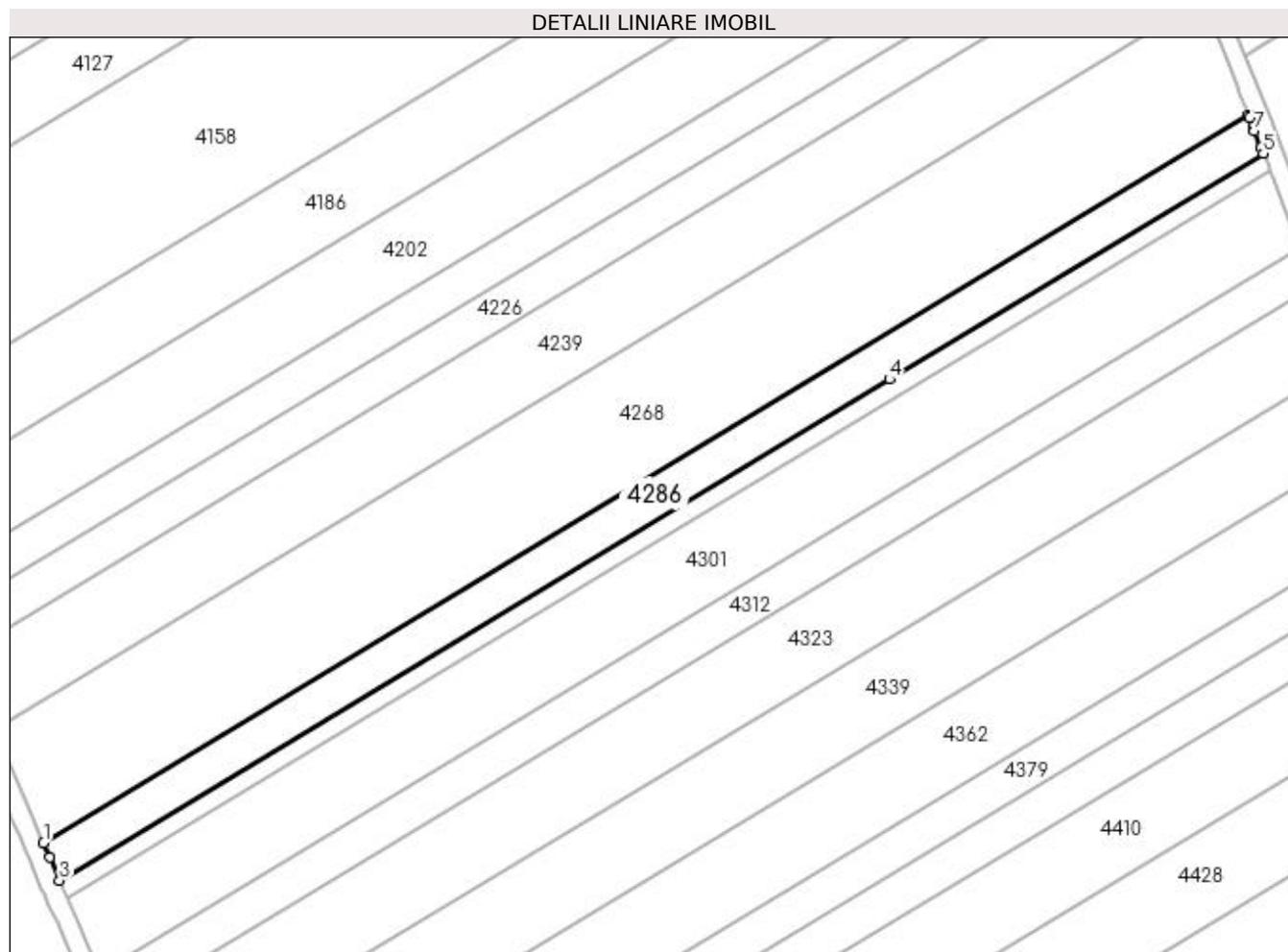
Inscrieri privind dezmembramintele dreptului de proprietate, drepturi reale de garanție și sarcini	Referințe
NU SUNT	

Anexa Nr. 1 La Partea I

Teren

Nr cadastral	Suprafața (mp)*	Observații / Referințe
	2.416	

* Suprafața este determinată în planul de proiecție Stereo 70.



Date referitoare la teren

Crt	Categorie folosință	Intra vilan	Suprafața (mp)	Tarla	Parcelă	Nr. topo	Observații / Referințe
1	arabil	NU	2.416	18	52	-	

Lungime Segmente

1) Valorile lungimilor segmentelor sunt obținute din proiecție în plan.

Punct început	X / Y	Punct sfârșit	X / Y	Lungime segment (** (m)
1	399.955,205 325.934,617	2	399.956,475 325.931,651	3.227
2	399.956,475 325.931,651	3	399.958,526 325.926,864	5.208
3	399.958,526 325.926,864	4	400.128,868 326.030,517	199,4
4	400.128,868 326.030,517	5	400.205,568 326.077,19	89.785
5	400.205,568 326.077,19	6	400.205,11 326.078,366	1.263

Punct început	X / Y	Punct sfârșit	X / Y	Lungime segment (** (m)
6	400.205,11 326.078,366	7	400.203,733 326.081,896	3.789
7	400.203,733 326.081,896	8	400.203,393 326.082,767	0.935
8	400.203,393 326.082,767	9	400.202,704 326.084,534	1.897
9	400.202,704 326.084,534	10	400.202,487 326.085,09	0.596
10	400.202,487 326.085,09	1	399.955,205 325.934,617	289.466

** Lungimile segmentelor sunt determinate în planul de proiecție Stereo 70 și sunt rotunjite la 1 milimetru.

*** Distanța dintre puncte este formată din segmente cumulate ce sunt mai mici decât valoarea 1 milimetru.

**DATE DESPRE IMOBILUL NR. 4290**

Oficiul de Cadastru și Publicitate Imobiliară DOLJ
Biroul de Cadastru și Publicitate Imobiliară Craiova

A. Partea I. Descrierea imobilului

TEREN Extravilan

Adresa: Jud. Dolj, T18, P51

Nr. Crt	Nr cadastral Nr. topografic	Suprafața* (mp)	Observații / Referințe
A1		1.100	Sector cadastral:14 Teren neimprejmuit;

B. Partea II. Proprietari și acte

Inscrieri privitoare la dreptul de proprietate și alte drepturi reale	Referințe
/	
Act Administrativ nr. Titlu de proprietate 582-60677, din 28/01/1997 emis de CJSIPT Dolj;	
B1	A1
Intabulare, drept de PROPRIETATE, dobandit prin Reconstituire, cota actuala 1/1, cota initiala 1/1	
1) POPA ION	

C. Partea III. SARCINI .

Inscrieri privind dezmembramintele dreptului de proprietate, drepturi reale de garanție și sarcini	Referințe
NU SUNT	

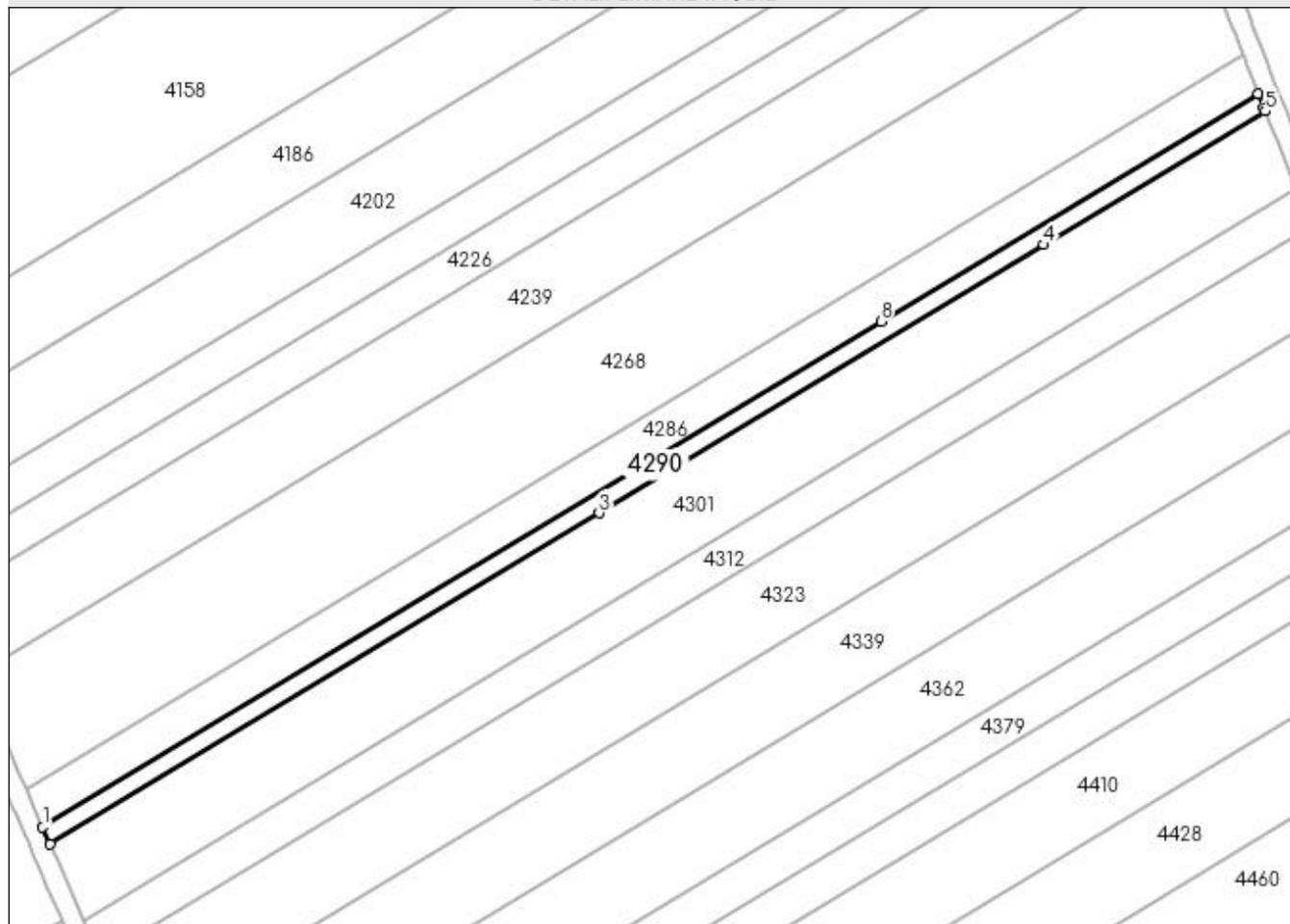
Anexa Nr. 1 La Partea I

Teren

Nr cadastral	Suprafața (mp)*	Observații / Referințe
	1.100	

* Suprafața este determinată în planul de proiecție Stereo 70.

DETALII LINIARE IMOBIL



Date referitoare la teren

Crt	Categorie folosință	Intravilan	Suprafața (mp)	Tarla	Parcelă	Nr. topo	Observații / Referințe
1	arabil	NU	1.100	18	51	-	

Lungime Segmente

1) Valorile lungimilor segmentelor sunt obținute din proiecție în plan.

Punct început	X / Y	Punct sfârșit	X / Y	Lungime segment (** (m)
1	399.958,526 325.926,864	2	399.960,04 325.923,331	3.843
2	399.960,04 325.923,331	3	400.071,608 325.991,22	130.6
3	400.071,608 325.991,22	4	400.161,955 326.046,198	105.76
4	400.161,955 326.046,198	5	400.206,972 326.073,59	52.696
5	400.206,972 326.073,59	6	400.206,698 326.074,295	0.756

Punct început	X / Y	Punct sfârșit	X / Y	Lungime segment (** (m)
6	400.206,698 326.074,295	7	400.205,568 326.077,19	3.107
7	400.205,568 326.077,19	8	400.128,868 326.030,517	89.785
8	400.128,868 326.030,517	1	399.958,526 325.926,864	199.4

** Lungimile segmentelor sunt determinate în planul de proiecție Stereo 70 și sunt rotunjite la 1 milimetru.

*** Distanța dintre puncte este formată din segmente cumulate ce sunt mai mici decât valoarea 1 milimetru.

**DATE DESPRE IMOBILUL NR. 4291**

Oficiul de Cadastru și Publicitate Imobiliară DOLJ
Biroul de Cadastru și Publicitate Imobiliară Craiova

A. Partea I. Descrierea imobilului

TEREN Extravilan

Adresa: Jud. Dolj, T18, P200

Nr. Crt	Nr cadastral Nr. topografic	Suprafața* (mp)	Observații / Referințe
A1		7.500	Sector cadastral:14 Teren neimprejmuit;

B. Partea II. Proprietari și acte

Inscrieri privitoare la dreptul de proprietate și alte drepturi reale	Referințe
/	
Act Notarial nr. Certificat de mostenitor 25, din 13/04/2017 emis de NP Carstea - Caba Terezia;	
B1	A1
Intabulare, drept de PROPRIETATE, dobandit prin Succesiune, cota actuala 1/1, cota initiala 1/1 1) VLADUTOIU LILIANA	

C. Partea III. SARCINI .

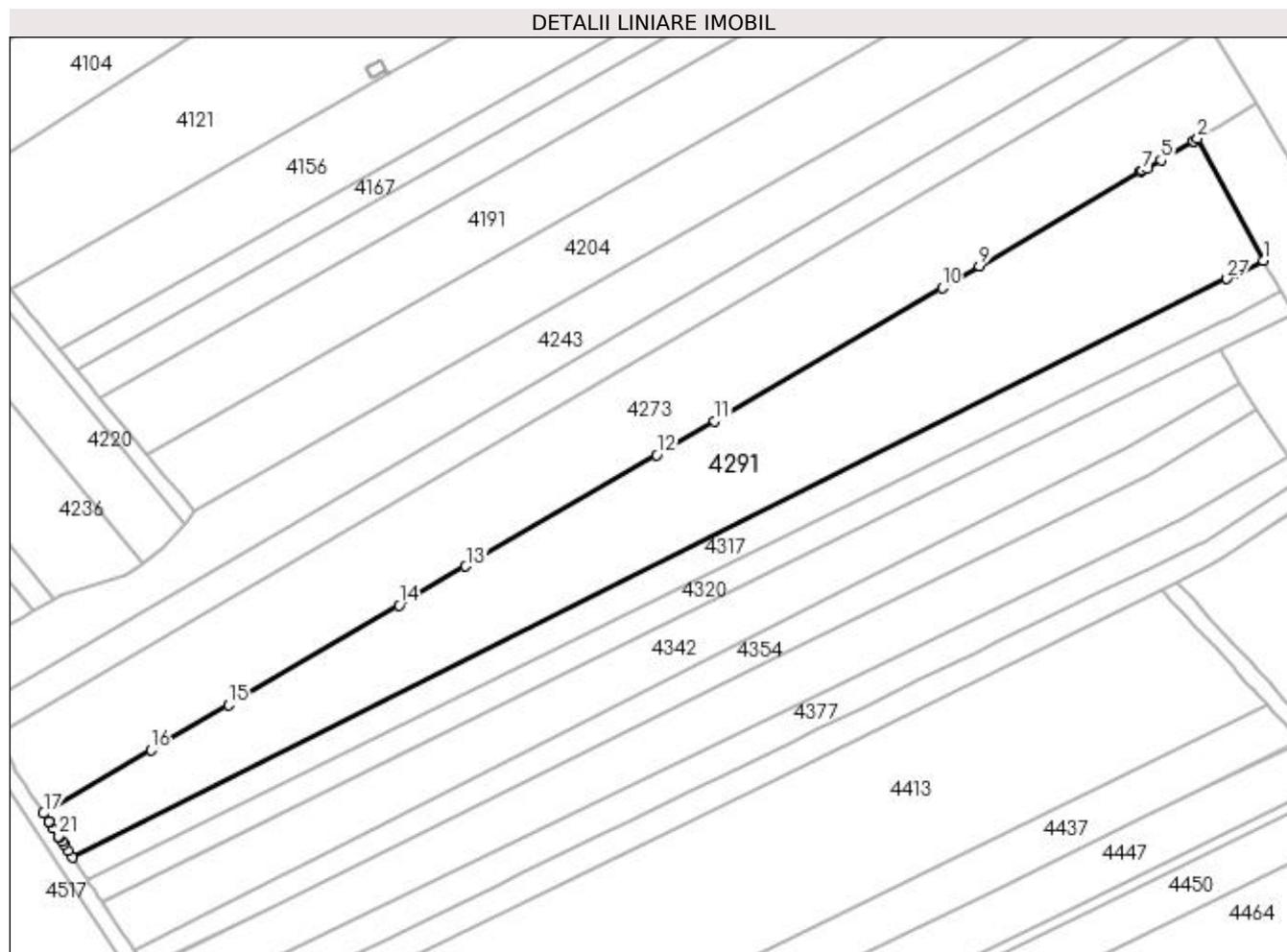
Inscrieri privind dezmembramintele dreptului de proprietate, drepturi reale de garanție și sarcini	Referințe
NU SUNT	

Anexa Nr. 1 La Partea I

Teren

Nr cadastral	Suprafața (mp)*	Observații / Referințe
	7.500	

* Suprafața este determinată în planul de proiecție Stereo 70.



Date referitoare la teren

Crt	Categorie folosință	Intra vilan	Suprafața (mp)	Tarla	Parcelă	Nr. topo	Observații / Referințe
1	arabil	NU	7.500	18	200	-	

Lungime Segmente

1) Valorile lungimilor segmentelor sunt obținute din proiecție în plan.

Punct început	X / Y	Punct sfârșit	X / Y	Lungime segment (** (m)
1	399.645,39 326.054,637	2	399.629,497 326.084,363	33.708
3	399.628,525 326.083,79	4	399.628,509 326.083,781	0.019
5	399.620,635 326.079,142	6	399.617,294 326.077,173	3.878
7	399.616,222 326.076,541	8	399.615,759 326.076,269	0.537
9	399.576,754 326.053,288	10	399.567,741 326.047,977	10.461

Punct început	X / Y	Punct sfârșit	X / Y	Lungime segment (** (m)
2	399.629,497 326.084,363	3	399.628,525 326.083,79	1.128
4	399.628,509 326.083,781	5	399.620,635 326.079,142	9.139
6	399.617,294 326.077,173	7	399.616,222 326.076,541	1.244
8	399.615,759 326.076,269	9	399.576,754 326.053,288	45.272
10	399.567,741 326.047,977	11	399.512,69 326.015,542	63.896

Punct început	X / Y	Punct sfârșit	X / Y	Lungime segment (** (m)
11	399.512,69 326.015,542	12	399.498,685 326.007,29	16.256
13	399.452,564 325.980,116	14	399.436,442 325.970,618	18.712
15	399.395,214 325.946,326	16	399.376,513 325.935,309	21.705
17	399.350,441 325.919,947	18	399.351,812 325.917,847	2.508
19	399.351,897 325.917,718	20	399.352,767 325.916,385	1.591
21	399.354,107 325.914,334	22	399.354,351 325.913,96	0.447
23	399.354,858 325.913,183	24	399.355,376 325.912,39	0.948
25	399.356,357 325.910,889	26	399.357,419 325.909,262	1.942
27	399.636,635 326.050,217	28	399.639,077 326.051,45	2.735

Punct început	X / Y	Punct sfârșit	X / Y	Lungime segment (** (m)
12	399.498,685 326.007,29	13	399.452,564 325.980,116	53.531
14	399.436,442 325.970,618	15	399.395,214 325.946,326	47.852
16	399.376,513 325.935,309	17	399.350,441 325.919,947	30.261
18	399.351,812 325.917,847	19	399.351,897 325.917,718	0.155
20	399.352,767 325.916,385	21	399.354,107 325.914,334	2.45
22	399.354,351 325.913,96	23	399.354,858 325.913,183	0.927
24	399.355,376 325.912,39	25	399.356,357 325.910,889	1.793
26	399.357,419 325.909,262	27	399.636,635 326.050,217	312.778
28	399.639,077 326.051,45	1	399.645,39 326.054,637	7.073

** Lungimile segmentelor sunt determinate în planul de proiecție Stereo 70 și sunt rotunjite la 1 milimetru.

*** Distanța dintre puncte este formată din segmente cumulate ce sunt mai mici decât valoarea 1 milimetru.

**DATE DESPRE IMOBILUL NR. 4296**

Oficiul de Cadastru și Publicitate Imobiliară DOLJ
Biroul de Cadastru și Publicitate Imobiliară Craiova

A. Partea I. Descrierea imobilului

TEREN Extravilan

Adresa: Jud. Dolj, T18, P185/6

Nr. Crt	Nr cadastral Nr. topografic	Suprafața* (mp)	Observații / Referințe
A1		9.525	Sector cadastral:14 Teren neimprejmuit;

B. Partea II. Proprietari și acte

Inscrieri privitoare la dreptul de proprietate și alte drepturi reale		Referințe
/		
Act Administrativ nr. Titlu de proprietate 1284-44903, din 10/07/1998 emis de CJSIPT Dolj (Adeverinta nr 1640/02.05.2023 eliberata de Primaria Comunei Almaj);		
B1	Intabulare, drept de PROPRIETATE, dobandit prin Reconstituire, cota actuala 1/1, cota initiala 1/1 1) DRĂGOTESCU ANGELICA DEFUNCT:Da	A1

C. Partea III. SARCINI .

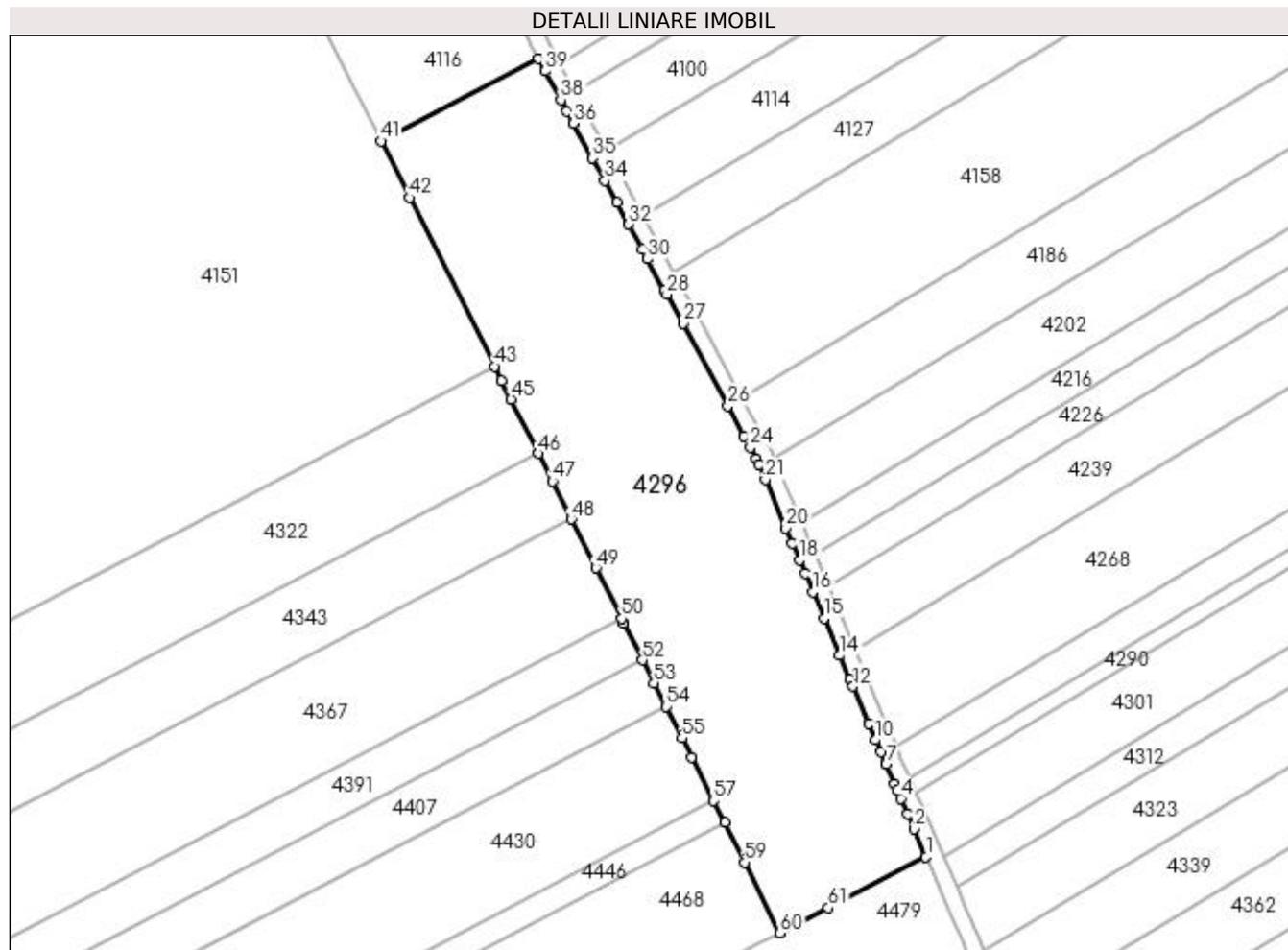
Inscrieri privind dezmembramintele dreptului de proprietate, drepturi reale de garanție și sarcini	Referințe
NU SUNT	

Anexa Nr. 1 La Partea I

Teren

Nr cadastral	Suprafața (mp)*	Observații / Referințe
	9.525	

* Suprafața este determinată în planul de proiecție Stereo 70.



Date referitoare la teren

Crt	Categorie folosință	Intravilan	Suprafața (mp)	Tarla	Parcelă	Nr. topo	Observații / Referințe
1	arabil	NU	9.525	18	185/6	-	

Lungime Segmente

1) Valorile lungimilor segmentelor sunt obținute din proiecție în plan.

Punct început	X / Y	Punct sfârșit	X / Y	Lungime segment
1	399.962,455 325.907,538	2	399.959,55 325.914,317	7.376
4	399.956,363 325.921,756	5	399.955,498 325.923,774	2.196
7	399.952,799 325.930,075	8	399.952,648 325.930,427	0.383
10	399.950,233 325.936,064	11	399.948,614 325.939,926	4.188
13	399.944,064 325.950,776	14	399.941,579 325.956,703	6.427
16	399.935,066 325.972,238	17	399.933,166 325.976,769	4.913
2	399.959,55 325.914,317	3	399.957,984 325.917,972	3.977
5	399.955,498 325.923,774	6	399.954,85 325.925,288	1.647
8	399.952,648 325.930,427	9	399.951,528 325.933,042	2.845
11	399.948,614 325.939,926	12	399.944,759 325.949,119	9.968
14	399.941,579 325.956,703	15	399.937,777 325.965,772	9.834
17	399.933,166 325.976,769	18	399.931,809 325.980,006	3.51
3	399.957,984 325.917,972	4	399.956,363 325.921,756	4.116
6	399.954,85 325.925,288	7	399.952,799 325.930,075	5.208
9	399.951,528 325.933,042	10	399.950,233 325.936,064	3.288
12	399.944,759 325.949,119	13	399.944,064 325.950,776	1.797
15	399.937,777 325.965,772	16	399.935,066 325.972,238	7.011
18	399.931,809 325.980,006	19	399.930,159 325.983,941	4.266

Punct început	X / Y	Punct sfârșit	X / Y	Lungime segment	Punct început	X / Y	Punct sfârșit	X / Y	Lungime segment	Punct început	X / Y	Punct sfârșit	X / Y	Lungime segment
19	399.930,159 325.983,941	20	399.928,552 325.987,774	4.157	20	399.928,552 325.987,774	21	399.923,586 325.999,618	12.843	21	399.923,586 325.999,618	22	399.922,081 326.003,208	3.893
22	399.922,081 326.003,208	23	399.921,44 326.004,737	1.657	23	399.921,44 326.004,737	24	399.919,932 326.007,522	3.168	24	399.919,932 326.007,522	25	399.918,458 326.010,245	3.096
25	399.918,458 326.010,245	26	399.914,485 326.017,583	8.344	26	399.914,485 326.017,583	27	399.903,571 326.037,742	22.924	27	399.903,571 326.037,742	28	399.899,737 326.044,824	8.054
28	399.899,737 326.044,824	29	399.899,195 326.045,824	1.137	29	399.899,195 326.045,824	30	399.895,075 326.053,435	8.655	30	399.895,075 326.053,435	31	399.893,755 326.055,873	2.773
31	399.893,755 326.055,873	32	399.890,491 326.061,903	6.857	32	399.890,491 326.061,903	33	399.887,621 326.067,203	6.028	33	399.887,621 326.067,203	34	399.884,721 326.072,56	6.091
34	399.884,721 326.072,56	35	399.881,751 326.078,045	6.237	35	399.881,751 326.078,045	36	399.877,134 326.086,574	9.7	36	399.877,134 326.086,574	37	399.875,591 326.089,425	3.241
37	399.875,591 326.089,425	38	399.874,05 326.092,269	3.235	38	399.874,05 326.092,269	39	399.870,215 326.099,354	8.056	39	399.870,215 326.099,354	40	399.868,624 326.102,293	3.343
40	399.868,624 326.102,293	41	399.830,474 326.082,245	43.097	41	399.830,474 326.082,245	42	399.837,377 326.068,439	15.436	42	399.837,377 326.068,439	43	399.857,971 326.027,255	46.046
43	399.857,971 326.027,255	44	399.859,705 326.023,787	3.877	44	399.859,705 326.023,787	45	399.862,01 326.019,176	5.155	45	399.862,01 326.019,176	46	399.868,591 326.006,016	14.714
46	399.868,591 326.006,016	47	399.871,999 325.999,2	7.62	47	399.871,999 325.999,2	48	399.876,626 325.989,946	10.347	48	399.876,626 325.989,946	49	399.882,583 325.978,034	13.318
49	399.882,583 325.978,034	50	399.888,761 325.965,677	13.815	50	399.888,761 325.965,677	51	399.889,282 325.964,635	1.165	51	399.889,282 325.964,635	52	399.893,826 325.955,548	10.159
52	399.893,826 325.955,548	53	399.896,606 325.949,988	6.217	53	399.896,606 325.949,988	54	399.899,497 325.944,206	6.464	54	399.899,497 325.944,206	55	399.903,353 325.936,494	8.622
55	399.903,353 325.936,494	56	399.905,669 325.931,864	5.177	56	399.905,669 325.931,864	57	399.911,01 325.921,182	11.943	57	399.911,01 325.921,182	58	399.913,672 325.915,859	5.951
58	399.913,672 325.915,859	59	399.918,502 325.906,2	10.8	59	399.918,502 325.906,2	60	399.927,118 325.888,968	19.266	60	399.927,118 325.888,968	61	399.938,816 325.895,115	13.215
61	399.938,816 325.895,115	1	399.962,455 325.907,538	26.704										

** Lungimile segmentelor sunt determinate în planul de proiecție Stereo 70 și sunt rotunjite la 1 milimetru.

*** Distanța dintre puncte este formată din segmente cumulate ce sunt mai mici decât valoarea 1 milimetru.

**DATE DESPRE IMOBILUL NR. 4301**

Oficiul de Cadastru și Publicitate Imobiliară DOLJ
Biroul de Cadastru și Publicitate Imobiliară Craiova

A. Partea I. Descrierea imobilului

TEREN Extravilan

Adresa: Jud. Dolj, T18, P50

Nr. Crt	Nr cadastral Nr. topografic	Suprafața* (mp)	Observații / Referințe
A1		4.832	Sector cadastral:14 Teren neimprejmuit;

B. Partea II. Proprietari și acte

Inscrieri privitoare la dreptul de proprietate și alte drepturi reale		Referințe
/		
Act Notarial nr. Certificat de mostenitor suplimentar 30, din 18/04/2012 emis de NP Papa Eugenia (Certificat de mostenitor suplimentar nr.29/18.04.2012, eliberat de NP Papa Eugenia);		
B1	Intabulare, drept de PROPRIETATE, dobandit prin Succesiune, cota actuala 1/2, cota initiala 1/2 1) POPA GEORGETA DEFUNCT:Da	A1
B2	Intabulare, drept de PROPRIETATE, dobandit prin Succesiune, cota actuala 1/2, cota initiala 1/2 1) FLORESCU ELENA	A1

C. Partea III. SARCINI .

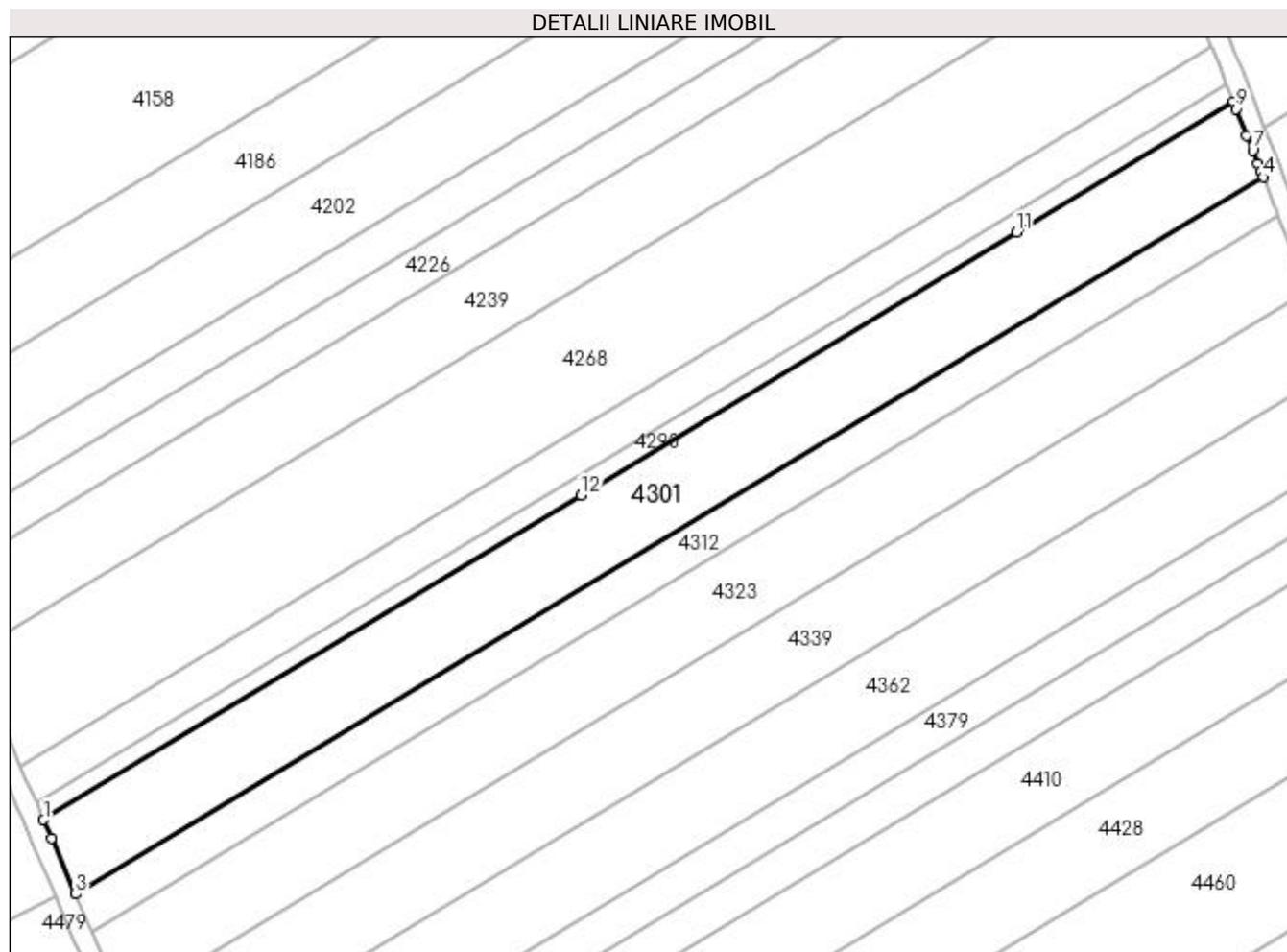
Inscrieri privind dezmembramintele dreptului de proprietate, drepturi reale de garanție și sarcini	Referințe
NU SUNT	

Anexa Nr. 1 La Partea I

Teren

Nr cadastral	Suprafața (mp)*	Observații / Referințe
	4.832	

* Suprafața este determinată în planul de proiecție Stereo 70.



Date referitoare la teren

Crt	Categorie folosință	Intra vilan	Suprafața (mp)	Tarla	Parcelă	Nr. topo	Observații / Referințe
1	arabil	NU	4.832	18	50	-	

Lungime Segmente

1) Valorile lungimilor segmentelor sunt obținute din proiecție în plan.

Punct început	X / Y	Punct sfârșit	X / Y	Lungime segment (** (m)
1	399.960,04 325.923,331	2	399.961,661 325.919,548	4.116
2	399.961,661 325.919,548	3	399.966,697 325.907,794	12.787
3	399.966,697 325.907,794	4	400.213,146 326.057,76	288.491
4	400.213,146 326.057,76	5	400.212,659 326.059,011	1.342
5	400.212,659 326.059,011	6	400.212,084 326.060,483	1.581

Punct început	X / Y	Punct sfârșit	X / Y	Lungime segment (** (m)
6	400.212,084 326.060,483	7	400.210,959 326.063,37	3.098
7	400.210,959 326.063,37	8	400.209,729 326.066,523	3.385
8	400.209,729 326.066,523	9	400.207,578 326.072,036	5.918
9	400.207,578 326.072,036	10	400.206,972 326.073,59	1.668
10	400.206,972 326.073,59	11	400.161,955 326.046,198	52.696
11	400.161,955 326.046,198	12	400.071,608 325.991,22	105.76
12	400.071,608 325.991,22	1	399.960,04 325.923,331	130.6

** Lungimile segmentelor sunt determinate în planul de proiecție Stereo 70 și sunt rotunjite la 1 milimetru.

*** Distanța dintre puncte este formată din segmente cumulate ce sunt mai mici decât valoarea 1 milimetru.

**DATE DESPRE IMOBILUL NR. 4302**

Oficiul de Cadastru și Publicitate Imobiliară DOLJ
Biroul de Cadastru și Publicitate Imobiliară Craiova

A. Partea I. Descrierea imobilului

TEREN Extravilan

Adresa: Jud. Dolj, T18, P30

Nr. Crt	Nr cadastral Nr. topografic	Suprafața* (mp)	Observații / Referințe
A1		10.100	Sector cadastral:14 Teren neimprejmuit;

B. Partea II. Proprietari și acte

Inscrieri privitoare la dreptul de proprietate și alte drepturi reale		Referințe
/		
Act Notarial nr. Certificat de legatar 30, din 25/05/2005 emis de NP Furtuna Simona;		
B1	Intabulare, drept de PROPRIETATE, dobandit prin Succesiune, cota actuala 1/4, cota initiala 1/4 1) DUMITRASCU MIHAI	A1
Act Notarial nr. Certificat de mostenitor 84, din 20/06/2022 emis de NP GUNESCU-TUDOR MARINELA DANIELA;		
B2	Intabulare, drept de PROPRIETATE, dobandit prin Succesiune, cota actuala 6/32, cota initiala 6/32 1) DUMITRASCU TITA	A1
Act Notarial nr. 84, din 20/06/2022 emis de NP GUNESCU-TUDOR MARINELA DANIELA;		
B3	Intabulare, drept de PROPRIETATE, dobandit prin Succesiune, cota actuala 9/32, cota initiala 9/32 1) DUMITRASCU ANDA-ELENA	A1
B4	Intabulare, drept de PROPRIETATE, dobandit prin Succesiune, cota actuala 9/32, cota initiala 9/32 1) DUMITRASCU MIHAI	A1

C. Partea III. SARCINI .

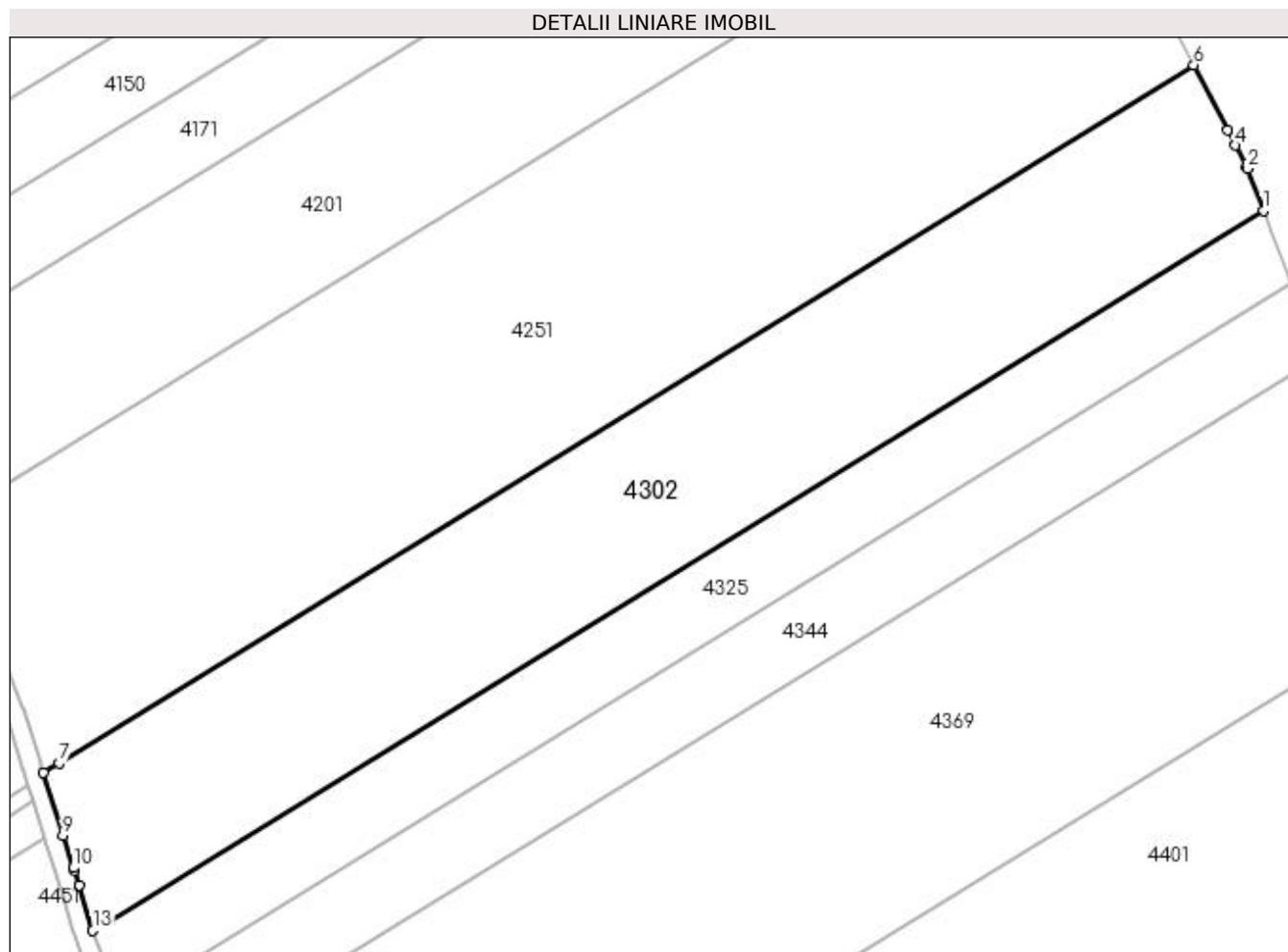
Inscrieri privind dezmembramintele dreptului de proprietate, drepturi reale de garanție și sarcini	Referințe
NU SUNT	

Anexa Nr. 1 La Partea I

Teren

Nr cadastral	Suprafața (mp)*	Observații / Referințe
	10.100	

* Suprafața este determinată în planul de proiecție Stereo 70.



Date referitoare la teren

Crt	Categorie folosință	Intra vilan	Suprafața (mp)	Tarla	Parcelă	Nr. topo	Observații / Referințe
1	arabil	NU	10.100	18	30	-	

Lungime Segmente

1) Valorile lungimilor segmentelor sunt obținute din proiecție în plan.

Punct început	X / Y	Punct sfârșit	X / Y	Lungime segment (** (m)
1	400.527,277 326.051,379	2	400.523,951 326.060,426	9.639
2	400.523,951 326.060,426	3	400.523,679 326.060,951	0.592
3	400.523,679 326.060,951	4	400.521,345 326.065,456	5.073
4	400.521,345 326.065,456	5	400.519,667 326.068,695	3.648
5	400.519,667 326.068,695	6	400.512,386 326.082,748	15.827

Punct început	X / Y	Punct sfârșit	X / Y	Lungime segment (** (m)
6	400.512,386 326.082,748	7	400.269,453 325.932,131	285.836
7	400.269,453 325.932,131	8	400.266,157 325.930,088	3.878
8	400.266,157 325.930,088	9	400.270,348 325.916,607	14.117
9	400.270,348 325.916,607	10	400.272,528 325.909,591	7.347
10	400.272,528 325.909,591	11	400.272,713 325.908,996	0.623
11	400.272,713 325.908,996	12	400.273,728 325.905,732	3.418
12	400.273,728 325.905,732	13	400.276,738 325.896,046	10.143
13	400.276,738 325.896,046	14	400.280,443 325.898,343	4.359
14	400.280,443 325.898,343	1	400.527,277 326.051,379	290.425

** Lungimile segmentelor sunt determinate în planul de proiecție Stereo 70 și sunt rotunjite la 1 milimetru.

*** Distanța dintre puncte este formată din segmente cumulate ce sunt mai mici decât valoarea 1 milimetru.

**DATE DESPRE IMOBILUL NR. 4312**

Oficiul de Cadastru și Publicitate Imobiliară DOLJ
Biroul de Cadastru și Publicitate Imobiliară Craiova

A. Partea I. Descrierea imobilului

TEREN Extravilan

Adresa: Jud. Dolj, T18, P49

Nr. Crt	Nr cadastral Nr. topografic	Suprafața* (mp)	Observații / Referințe
A1		2.416	Sector cadastral:14 Teren neimprejmuit;

B. Partea II. Proprietari și acte

Inscrieri privitoare la dreptul de proprietate și alte drepturi reale	Referințe
/	
Act Administrativ nr. Titlu de proprietate 606-48128, din 24/03/1997 emis de CJSIPT Dolj;	
B1	A1
Intabulare, drept de PROPRIETATE, dobandit prin Reconstituire, cota actuala 1/1, cota initiala 1/1 1) GHITURAN IOANA, Lipsa CNP	

C. Partea III. SARCINI .

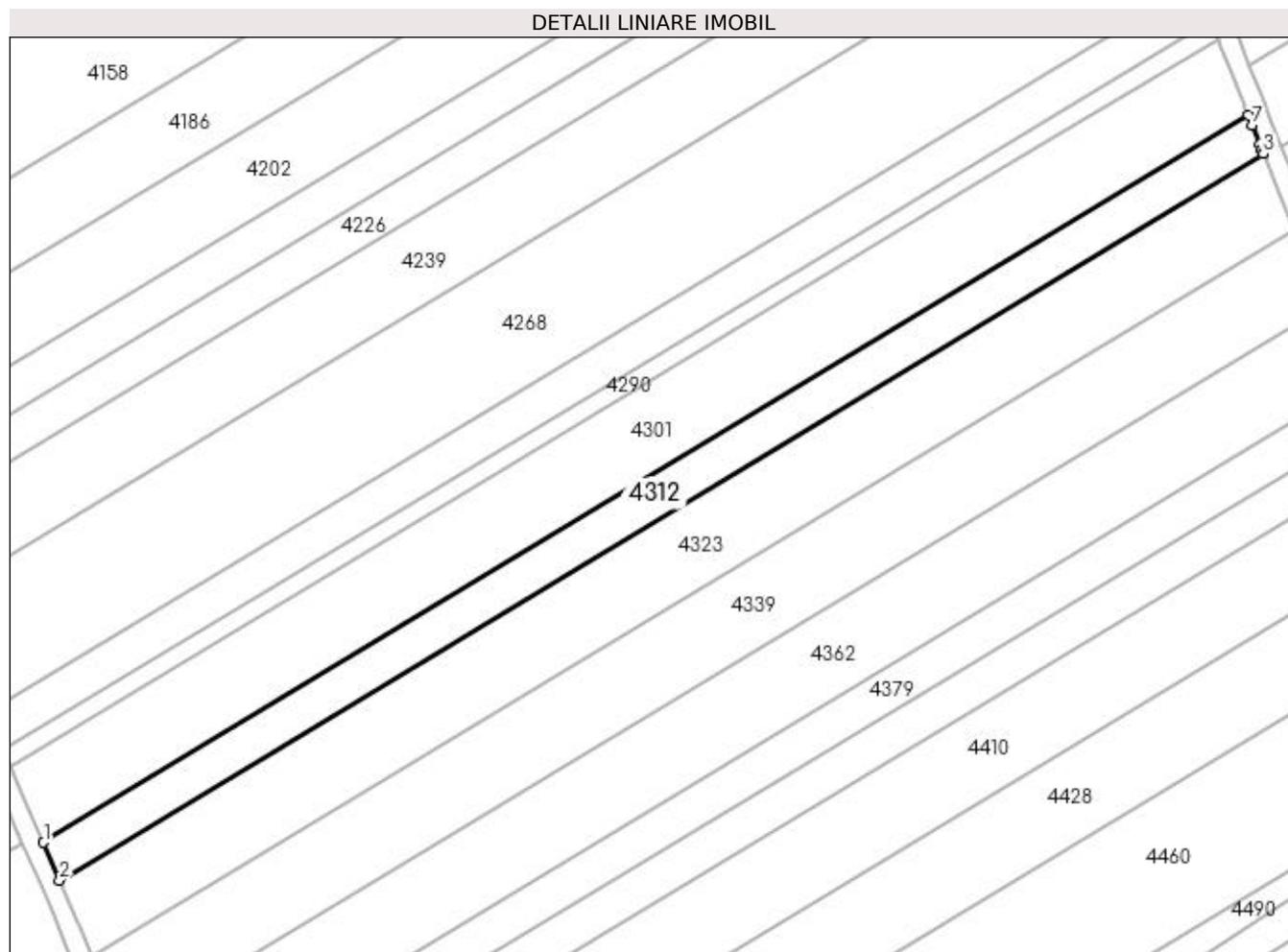
Inscrieri privind dezmembramintele dreptului de proprietate, drepturi reale de garanție și sarcini	Referințe
NU SUNT	

Anexa Nr. 1 La Partea I

Teren

Nr cadastral	Suprafața (mp)*	Observații / Referințe
	2.416	

* Suprafața este determinată în planul de proiecție Stereo 70.



Date referitoare la teren

Crt	Categorie folosință	Intravilan	Suprafața (mp)	Tarla	Parcelă	Nr. topo	Observații / Referințe
1	arabil	NU	2.416	18	49	-	

Lungime Segmente

1) Valorile lungimilor segmentelor sunt obținute din proiecție în plan.

Punct început	X / Y	Punct sfârșit	X / Y	Lungime segment (** (m)
1	399.966,697 325.907,794	2	399.970,03 325.900,015	8.464
2	399.970,03 325.900,015	3	400.216,238 326.049,833	288.208
3	400.216,238 326.049,833	4	400.216,223 326.049,871	0.041
4	400.216,223 326.049,871	5	400.215,903 326.050,692	0.881
5	400.215,903 326.050,692	6	400.215,44 326.051,879	1.273

Punct început	X / Y	Punct sfârșit	X / Y	Lungime segment (** (m)
6	400.215,44 326.051,879	7	400.213,939 326.055,727	4.131
7	400.213,939 326.055,727	8	400.213,146 326.057,76	2.182
8	400.213,146 326.057,76	1	399.966,697 325.907,794	288.491

** Lungimile segmentelor sunt determinate în planul de proiecție Stereo 70 și sunt rotunjite la 1 milimetru.

*** Distanța dintre puncte este formată din segmente cumulate ce sunt mai mici decât valoarea 1 milimetru.

**DATE DESPRE IMOBILUL NR. 4317**

Oficiul de Cadastru și Publicitate Imobiliară DOLJ
Biroul de Cadastru și Publicitate Imobiliară Craiova

A. Partea I. Descrierea imobilului

TEREN Extravilan

Adresa: Jud. Dolj, T18, P199

Nr. Crt	Nr cadastral Nr. topografic	Suprafața* (mp)	Observații / Referințe
A1		2.500	Sector cadastral:14 Teren neimprejmuit;

B. Partea II. Proprietari și acte

Inscrieri privitoare la dreptul de proprietate și alte drepturi reale		Referințe
/		
Act Administrativ nr. Titlu de proprietate 810-2195, din 06/03/1997 emis de CJSIPT Dolj;		
B1	Inscrierea provizorie, drept de PROPRIETATE, dobandit prin Reconstituire, cota actuala 1/1, cota initiala 1/1 1) OPROIU CONSTANTIN	A1
Act Administrativ nr. Titlu de proprietate 1594-44687, din 27/11/2000 emis de CJSIPT Dolj;		
B2	Inscrierea provizorie, drept de PROPRIETATE, dobandit prin Reconstituire, cota actuala 1/1, cota initiala 1/1 1) OPROIU CONSTANTIN	A1
Act Normativ nr. Legea 7, din 13/03/1996 emis de Parlamentul Romaniei;		
B3	Se noteaza suprapunerea reala a doua acte de proprietate asupra imobilului A1: Titlul de proprietate 810-2195/06.03.1997 prin care s-a intabulat dreptul de proprietate in favoarea numitului OPROIU GR. CONSTANTIN si Titlul de proprietate 1594-44687/27.11.2000 prin care s-a intabulat dreptul de proprietate in favoarea numitului OPROIU GR. CONSTANTIN.	A1

C. Partea III. SARCINI .


Inscrieri privind dezmembramintele dreptului de proprietate, drepturi reale de garanție și sarcini	Referințe
NU SUNT	

Anexa Nr. 1 La Partea I

Teren

Nr cadastral	Suprafața (mp)*	Observații / Referințe
	2.500	

* Suprafața este determinată în planul de proiecție Stereo 70.



Date referitoare la teren

Crt	Categorie folosință	Intra vilan	Suprafața (mp)	Tarla	Parcelă	Nr. topo	Observații / Referințe
1	arabil	NU	2.500	18	199	-	

Lungime Segmente

1) Valorile lungimilor segmentelor sunt obținute din proiecție în plan.

Punct început	X / Y	Punct sfârșit	X / Y	Lungime segment (** (m)
1	399.649,83 326.046,963	2	399.647,944 326.050,223	3.766
2	399.647,944 326.050,223	3	399.646,148 326.053,328	3.587
3	399.646,148 326.053,328	4	399.645,39 326.054,637	1.513
4	399.645,39 326.054,637	5	399.639,077 326.051,45	7.073
5	399.639,077 326.051,45	6	399.636,635 326.050,217	2.735

Punct început	X / Y	Punct sfârșit	X / Y	Lungime segment (** (m)
6	399.636,635 326.050,217	7	399.357,419 325.909,262	312.778
7	399.357,419 325.909,262	8	399.358,356 325.907,828	1.714
8	399.358,356 325.907,828	9	399.358,471 325.907,651	0.211
9	399.358,471 325.907,651	10	399.358,497 325.907,611	0.048
10	399.358,497 325.907,611	11	399.359,313 325.906,362	1.491
11	399.359,313 325.906,362	12	399.359,8 325.905,617	0.89
12	399.359,8 325.905,617	13	399.360,45 325.904,62	1.19
13	399.360,45 325.904,62	14	399.361,083 325.903,652	1.157
14	399.361,083 325.903,652	15	399.489,627 325.967,451	143.506
15	399.489,627 325.967,451	16	399.541,288 325.993,092	57.674
16	399.541,288 325.993,092	17	399.634,715 326.039,462	104.301
17	399.634,715 326.039,462	18	399.637,822 326.041,004	3.468
18	399.637,822 326.041,004	19	399.641,822 326.042,989	4.466
19	399.641,822 326.042,989	20	399.648,057 326.046,083	6.96
20	399.648,057 326.046,083	1	399.649,83 326.046,963	1.979

** Lungimile segmentelor sunt determinate în planul de proiecție Stereo 70 și sunt rotunjite la 1 milimetru.

*** Distanța dintre puncte este formată din segmente cumulate ce sunt mai mici decât valoarea 1 milimetru.

**DATE DESPRE IMOBILUL NR. 4320**

Oficiul de Cadastru și Publicitate Imobiliară DOLJ
Biroul de Cadastru și Publicitate Imobiliară Craiova

A. Partea I. Descrierea imobilului

TEREN Extravilan

Adresa: Jud. Dolj, T18, P198

Nr. Crt	Nr cadastral Nr. topografic	Suprafața* (mp)	Observații / Referințe
A1		2.000	Sector cadastral:14 Teren neimprejmuit;

B. Partea II. Proprietari și acte

Inscrieri privitoare la dreptul de proprietate și alte drepturi reale	Referințe
/	
Act Administrativ nr. Titlu de proprietate 1179-48419, din 17/09/1997 emis de CJSIPT Dolj (Adeverinta nr 1470/20.04.2023 eliberata de Primaria Comunei Almaj);	
B1	A1
Intabulare, drept de PROPRIETATE, dobandit prin Reconstituire, cota actuala 1/1, cota initiala 1/1 1) ENACHE MARIA DEFUNCT:Da	

C. Partea III. SARCINI .

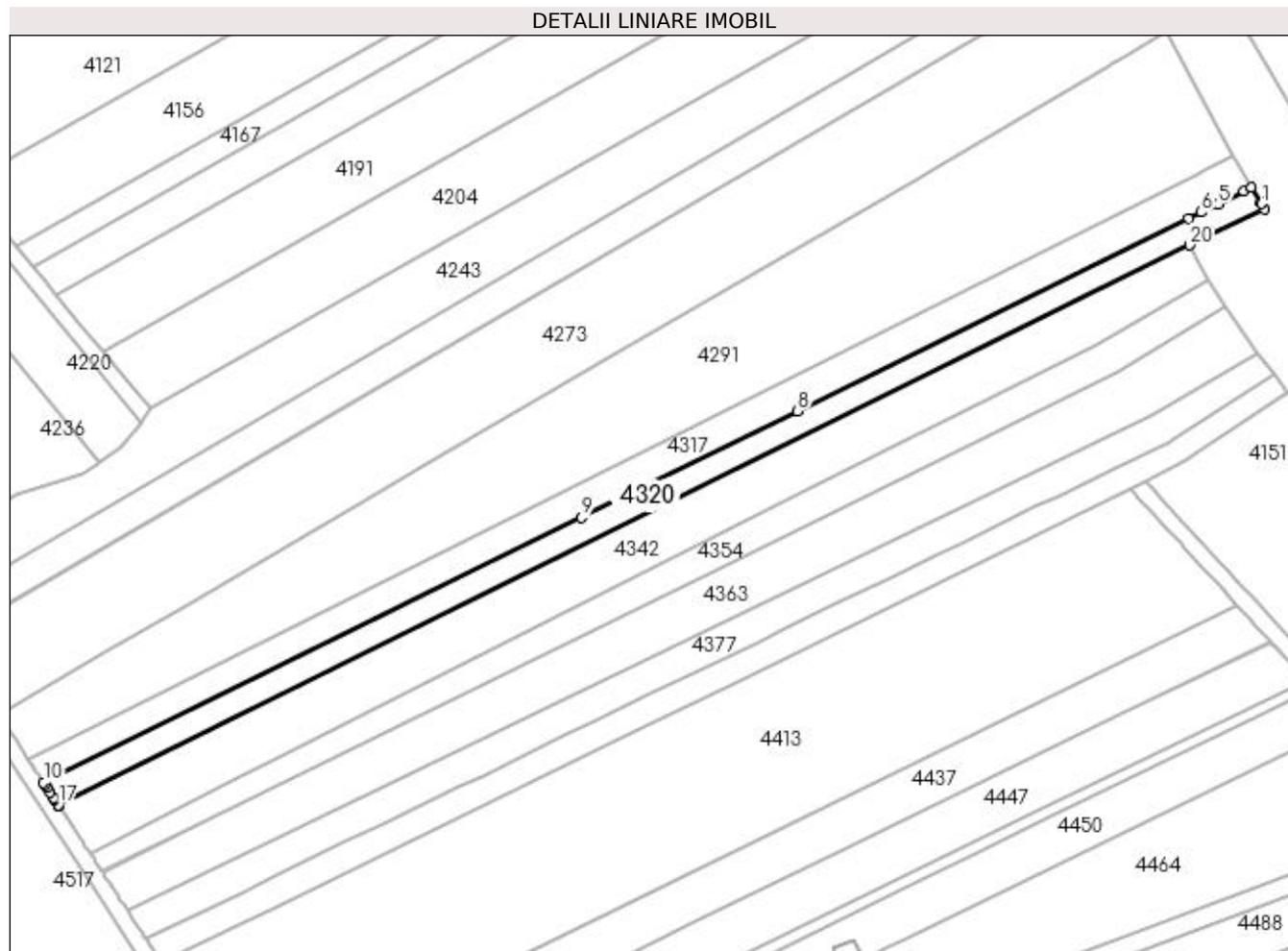
Inscrieri privind dezmembramintele dreptului de proprietate, drepturi reale de garanție și sarcini	Referințe
NU SUNT	

Anexa Nr. 1 La Partea I

Teren

Nr cadastral	Suprafața (mp)*	Observații / Referințe
	2.000	

* Suprafața este determinată în planul de proiecție Stereo 70.



Date referitoare la teren

Crt	Categorie folosință	Intra vilan	Suprafața (mp)	Tarla	Parcelă	Nr. topo	Observații / Referințe
1	arabil	NU	2.000	18	198	-	

Lungime Segmente

1) Valorile lungimilor segmentelor sunt obținute din proiecție în plan.

Punct început	X / Y	Punct sfârșit	X / Y	Lungime segment (** (m)
1	399.652,168 326.043,04	2	399.651,993 326.043,333	0.342
3	399.649,83 326.046,963	4	399.648,057 326.046,083	1.979
5	399.641,822 326.042,989	6	399.637,822 326.041,004	4.466
7	399.634,715 326.039,462	8	399.541,288 325.993,092	104.301
9	399.489,627 325.967,451	10	399.361,083 325.903,652	143.506

Punct început	X / Y	Punct sfârșit	X / Y	Lungime segment (** (m)
2	399.651,993 326.043,333	3	399.649,83 326.046,963	4.226
4	399.648,057 326.046,083	5	399.641,822 326.042,989	6.96
6	399.637,822 326.041,004	7	399.634,715 326.039,462	3.468
8	399.541,288 325.993,092	9	399.489,627 325.967,451	57.674
10	399.361,083 325.903,652	11	399.361,458 325.903,076	0.687

Punct început	X / Y	Punct sfârșit	X / Y	Lungime segment (** (m)
11	399.361,458 325.903,076	12	399.361,872 325.902,442	0.757
13	399.362,594 325.901,337	14	399.363,548 325.899,877	1.745
15	399.363,556 325.899,864	16	399.363,827 325.899,449	0.495
17	399.364,619 325.898,236	18	399.364,643 325.898,199	0.044
19	399.364,683 325.898,139	20	399.635,066 326.033,035	302.165
21	399.652,88 326.041,845	1	399.652,168 326.043,04	1.391

Punct început	X / Y	Punct sfârșit	X / Y	Lungime segment (** (m)
12	399.361,872 325.902,442	13	399.362,594 325.901,337	1.32
14	399.363,548 325.899,877	15	399.363,556 325.899,864	0.016
16	399.363,827 325.899,449	17	399.364,619 325.898,236	1.449
18	399.364,643 325.898,199	19	399.364,683 325.898,139	0.072
20	399.635,066 326.033,035	21	399.652,88 326.041,845	19.874

** Lungimile segmentelor sunt determinate în planul de proiecție Stereo 70 și sunt rotunjite la 1 milimetru.

*** Distanța dintre puncte este formată din segmente cumulate ce sunt mai mici decât valoarea 1 milimetru.

**DATE DESPRE IMOBILUL NR. 4322**

Oficiul de Cadastru și Publicitate Imobiliară DOLJ
Biroul de Cadastru și Publicitate Imobiliară Craiova

A. Partea I. Descrierea imobilului

TEREN Extravilan

Adresa: Jud. Dolj, T18, P92/2

Nr. Crt	Nr cadastral Nr. topografic	Suprafața* (mp)	Observații / Referințe
A1		5.000	Sector cadastral:14 Teren neimprejmuit;

B. Partea II. Proprietari și acte

Inscrieri privitoare la dreptul de proprietate și alte drepturi reale	Referințe
/	
Act Administrativ nr. Titlu de proprietate 1299-44903, din 01/09/1998 emis de CJSIPT Dolj;	
B1	A1
Intabulare, drept de PROPRIETATE, dobandit prin Constituire, cota actuala 1/1, cota initiala 1/1 1) FOANȚĂ GEORGETA DEFUNCT:Da	

C. Partea III. SARCINI .

Inscrieri privind dezmembramintele dreptului de proprietate, drepturi reale de garanție și sarcini	Referințe
NU SUNT	

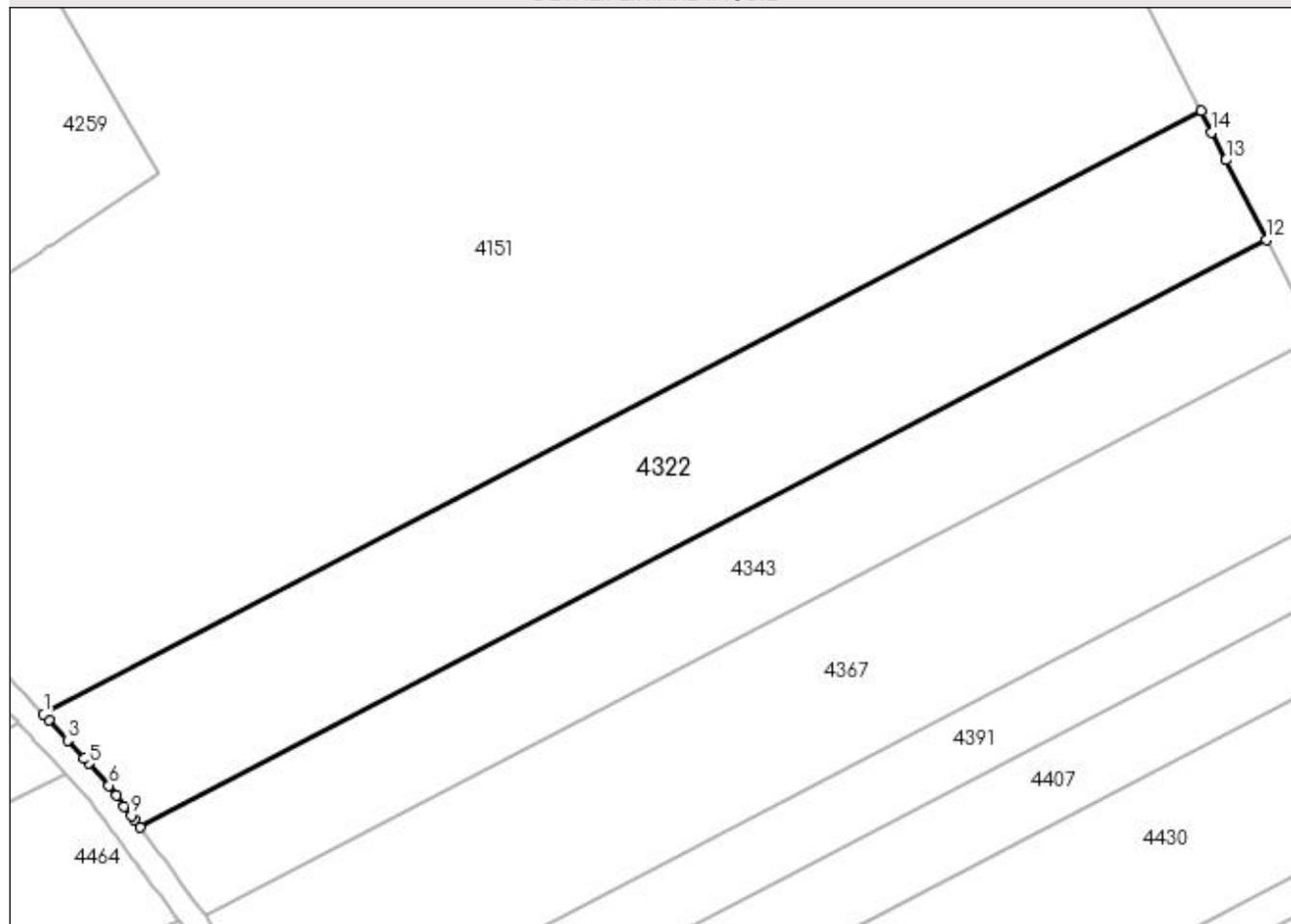
Anexa Nr. 1 La Partea I

Teren

Nr cadastral	Suprafața (mp)*	Observații / Referințe
	5.000	

* Suprafața este determinată în planul de proiecție Stereo 70.

DETALII LINIARE IMOBIL



Date referitoare la teren

Crt	Categorie folosință	Intra vilan	Suprafața (mp)	Tarla	Parcelă	Nr. topo	Observații / Referințe
1	arabil	NU	5.000	18	92/2	-	

Lungime Segmente

1) Valorile lungimilor segmentelor sunt obținute din proiecție în plan.

Punct început	X / Y	Punct sfârșit	X / Y	Lungime segment (** (m)
1	399.668,727 325.927,807	2	399.669,62 325.926,829	1.324
2	399.669,62 325.926,829	3	399.672,644 325.923,517	4.486
3	399.672,644 325.923,517	4	399.675,307 325.920,602	3.948
4	399.675,307 325.920,602	5	399.676,121 325.919,71	1.208
5	399.676,121 325.919,71	6	399.679,44 325.916,075	4.922

Punct început	X / Y	Punct sfârșit	X / Y	Lungime segment (** (m)
6	399.679,44 325.916,075	7	399.680,651 325.914,416	2.054
7	399.680,651 325.914,416	8	399.681,945 325.912,644	2.194
8	399.681,945 325.912,644	9	399.683,07 325.911,103	1.909
9	399.683,07 325.911,103	10	399.683,518 325.910,489	0.76
10	399.683,518 325.910,489	11	399.684,431 325.909,239	1.547
11	399.684,431 325.909,239	12	399.868,591 326.006,016	208.04
12	399.868,591 326.006,016	13	399.862,01 326.019,176	14.714
13	399.862,01 326.019,176	14	399.859,705 326.023,787	5.155
14	399.859,705 326.023,787	15	399.857,971 326.027,255	3.877
15	399.857,971 326.027,255	1	399.668,727 325.927,807	213.783

** Lungimile segmentelor sunt determinate în planul de proiecție Stereo 70 și sunt rotunjite la 1 milimetru.

*** Distanța dintre puncte este formată din segmente cumulate ce sunt mai mici decât valoarea 1 milimetru.

**DATE DESPRE IMOBILUL NR. 4323**

Oficiul de Cadastru și Publicitate Imobiliară DOLJ
Biroul de Cadastru și Publicitate Imobiliară Craiova

A. Partea I. Descrierea imobilului

TEREN Extravilan

Adresa: Jud. Dolj, T18, P48

Nr. Crt	Nr cadastral Nr. topografic	Suprafața* (mp)	Observații / Referințe
A1		4.800	Sector cadastral:14 Teren neimprejmuit;

B. Partea II. Proprietari și acte

Inscrieri privitoare la dreptul de proprietate și alte drepturi reale	Referințe
/	
Act Administrativ nr. Titlu de proprietate 272-58989, din 17/04/1996 emis de CJSIPT Dolj;	
B1	A1
Intabulare, drept de PROPRIETATE, dobândit prin Reconstituire, cota actuala 1/1, cota initiala 1/1 1) BELU DUMITRU	

C. Partea III. SARCINI .

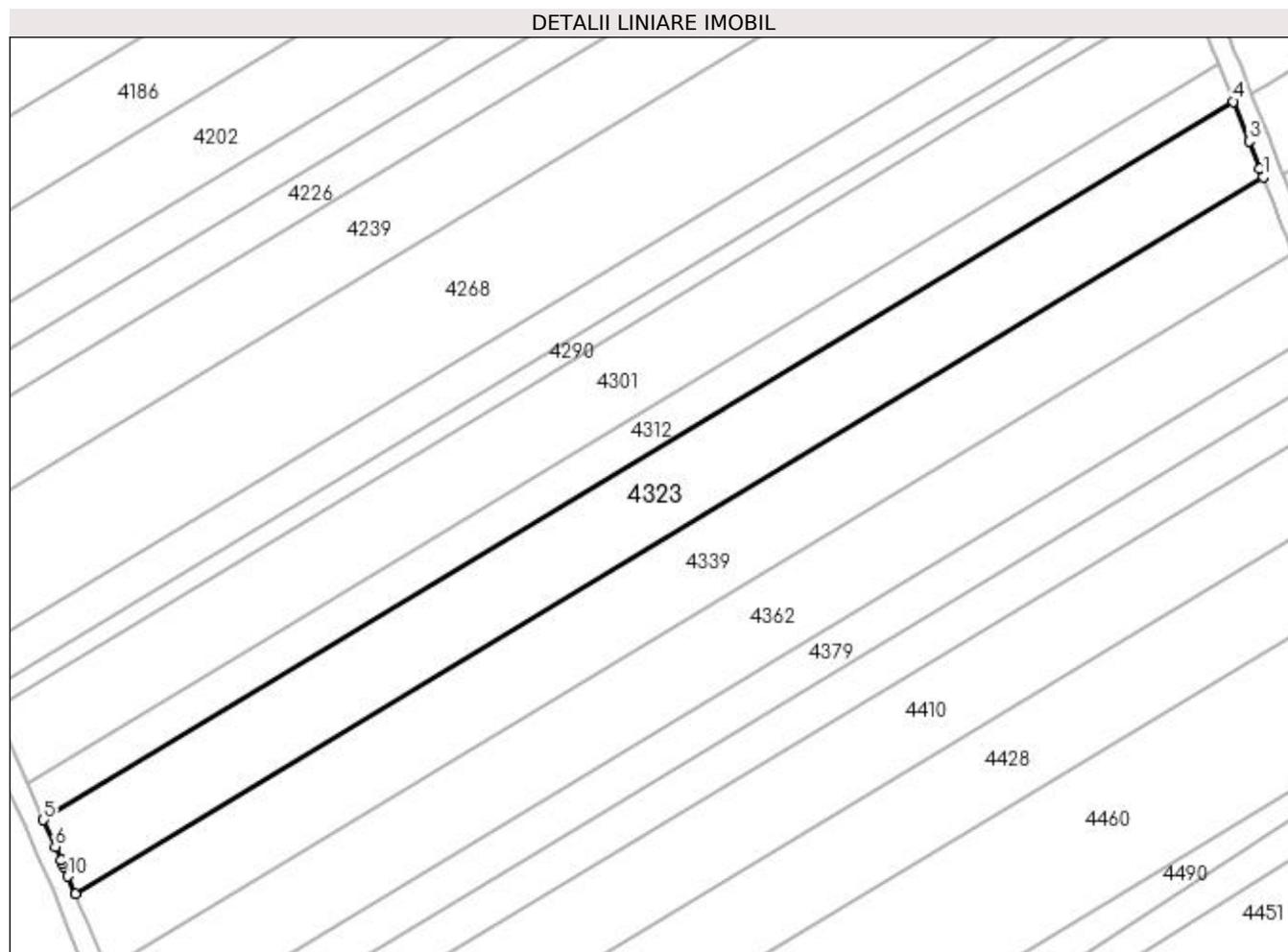
Inscrieri privind dezmembramintele dreptului de proprietate, drepturi reale de garanție și sarcini	Referințe
NU SUNT	

Anexa Nr. 1 La Partea I

Teren

Nr cadastral	Suprafața (mp)*	Observații / Referințe
	4.800	

* Suprafața este determinată în planul de proiecție Stereo 70.



Date referitoare la teren

Crt	Categorie folosință	Intra vilan	Suprafața (mp)	Tarla	Parcelă	Nr. topo	Observații / Referințe
1	arabil	NU	4.800	18	48	-	

Lungime Segmente

1) Valorile lungimilor segmentelor sunt obținute din proiecție în plan.

Punct început	X / Y	Punct sfârșit	X / Y	Lungime segment (** (m)
1	400.222,389 326.034,062	2	400.221,728 326.035,758	1.82
2	400.221,728 326.035,758	3	400.219,463 326.041,564	6.232
3	400.219,463 326.041,564	4	400.216,238 326.049,833	8.876
4	400.216,238 326.049,833	5	399.970,03 325.900,015	288.208
5	399.970,03 325.900,015	6	399.972,442 325.894,384	6.126

Punct început	X / Y	Punct sfârșit	X / Y	Lungime segment (** (m)
6	399.972,442 325.894,384	7	399.973,613 325.891,651	2.973
7	399.973,613 325.891,651	8	399.973,927 325.890,92	0.796
8	399.973,927 325.890,92	9	399.974,231 325.890,21	0.772
9	399.974,231 325.890,21	10	399.975,067 325.888,258	2.124
10	399.975,067 325.888,258	11	399.976,601 325.884,499	4.06
11	399.976,601 325.884,499	1	400.222,389 326.034,062	287.717

** Lungimile segmentelor sunt determinate în planul de proiecție Stereo 70 și sunt rotunjite la 1 milimetru.

*** Distanța dintre puncte este formată din segmente cumulate ce sunt mai mici decât valoarea 1 milimetru.

**DATE DESPRE IMOBILUL NR. 4325**

Oficiul de Cadastru și Publicitate Imobiliară DOLJ
Biroul de Cadastru și Publicitate Imobiliară Craiova

A. Partea I. Descrierea imobilului

TEREN Extravilan

Adresa: Jud. Dolj, T18, P31

Nr. Crt	Nr cadastral Nr. topografic	Suprafața* (mp)	Observații / Referințe
A1		4.896	Sector cadastral:14 Teren neimprejmuit;

B. Partea II. Proprietari și acte

Inscrieri privitoare la dreptul de proprietate și alte drepturi reale	Referințe
/	
Act Administrativ nr. Titlu de proprietate 744-44776, din 28/03/1997 emis de CJSIPT Dolj;	
B1	A1
Intabulare, drept de PROPRIETATE, dobândit prin Reconstituire, cota actuala 1/1, cota initiala 1/1 1) POPA ELENA	

C. Partea III. SARCINI .

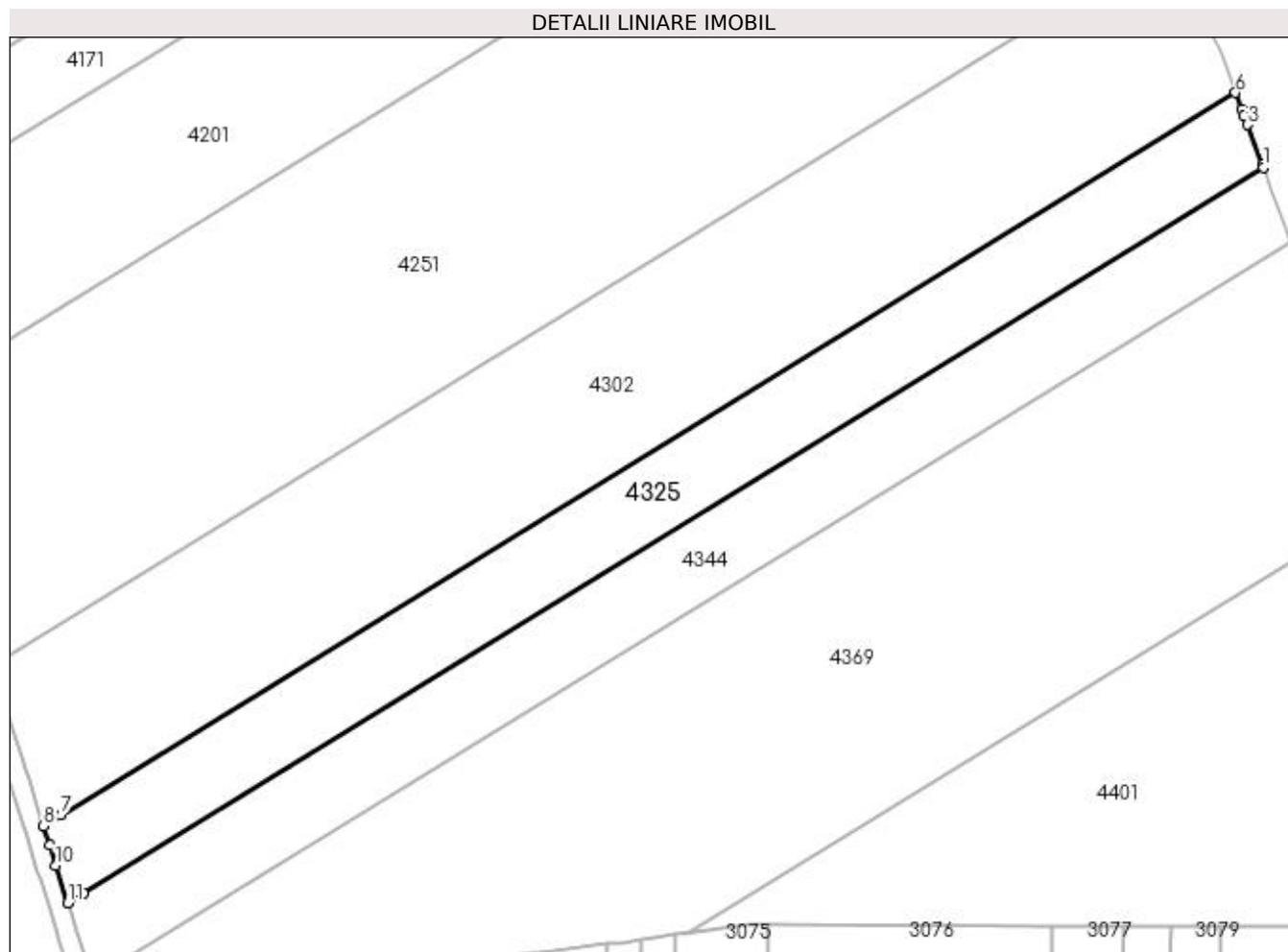
Inscrieri privind dezmembramintele dreptului de proprietate, drepturi reale de garanție și sarcini	Referințe
NU SUNT	

Anexa Nr. 1 La Partea I

Teren

Nr cadastral	Suprafața (mp)*	Observații / Referințe
	4.896	

* Suprafața este determinată în planul de proiecție Stereo 70.



Date referitoare la teren

Crt	Categorie folosință	Intra vilan	Suprafața (mp)	Tarla	Parcelă	Nr. topo	Observații / Referințe
1	arabil	NU	4.896	18	31	-	

Lungime Segmente

1) Valorile lungimilor segmentelor sunt obținute din proiecție în plan.

Punct început	X / Y	Punct sfârșit	X / Y	Lungime segment (** (m)
1	400.533,119 326.035,488	2	400.532,934 326.035,993	0.537
2	400.532,934 326.035,993	3	400.529,77 326.044,598	9.169
3	400.529,77 326.044,598	4	400.529,075 326.046,489	2.014
4	400.529,075 326.046,489	5	400.528,599 326.047,784	1.38
5	400.528,599 326.047,784	6	400.527,277 326.051,379	3.83

Punct început	X / Y	Punct sfârșit	X / Y	Lungime segment (** (m)
6	400.527,277 326.051,379	7	400.280,443 325.898,343	290.425
7	400.280,443 325.898,343	8	400.276,738 325.896,046	4.359
8	400.276,738 325.896,046	9	400.277,992 325.892,015	4.222
9	400.277,992 325.892,015	10	400.279,343 325.887,667	4.553
10	400.279,343 325.887,667	11	400.281,824 325.879,687	8.357
11	400.281,824 325.879,687	12	400.285,159 325.881,754	3.924
12	400.285,159 325.881,754	1	400.533,119 326.035,488	291.751

** Lungimile segmentelor sunt determinate în planul de proiecție Stereo 70 și sunt rotunjite la 1 milimetru.

*** Distanța dintre puncte este formată din segmente cumulate ce sunt mai mici decât valoarea 1 milimetru.

**DATE DESPRE IMOBILUL NR. 4339**

Oficiul de Cadastru și Publicitate Imobiliară DOLJ
Biroul de Cadastru și Publicitate Imobiliară Craiova

A. Partea I. Descrierea imobilului

TEREN Extravilan

Adresa: Jud. Dolj, T18, P47

Nr. Crt	Nr cadastral Nr. topografic	Suprafața* (mp)	Observații / Referințe
A1		4.832	Sector cadastral:14 Teren neimpregmuit;

B. Partea II. Proprietari și acte

Inscrieri privitoare la dreptul de proprietate și alte drepturi reale		Referințe
/		
Act Administrativ nr. Titlu de proprietate 1349-59364, din 12/11/1998 emis de CJSIPT Dolj;		
B1	Inscrierea provizorie, drept de PROPRIETATE, dobandit prin Reconstituire, cota actuala 1/1, cota initiala 1/1 1) FURTUNA ILIE	A1
Act Administrativ nr. Titlu de proprietate 2760, din 06/04/2004 emis de CJSIPT Dolj;		
B2	Inscrierea provizorie, drept de PROPRIETATE, dobandit prin Reconstituire, cota actuala 1/1, cota initiala 1/1 1) FURTUNĂ ION	A1
Act Normativ nr. Legea 7, din 13/03/1996 emis de Parlamentul Romaniei;		
B3	Se noteaza suprapunerea reala a doua acte de proprietate asupra imobilului A1: Titlul de proprietate 1349-59364/12.11.1998 prin care s-a intabulat dreptul de proprietate in favoarea numelui FURTUNA N ILIE si Titlul de proprietate 2760/ 06.04.2004 prin care s-a intabulat dreptul de proprietate in favoarea numelui FURTUNA N ION	A1

C. Partea III. SARCINI .

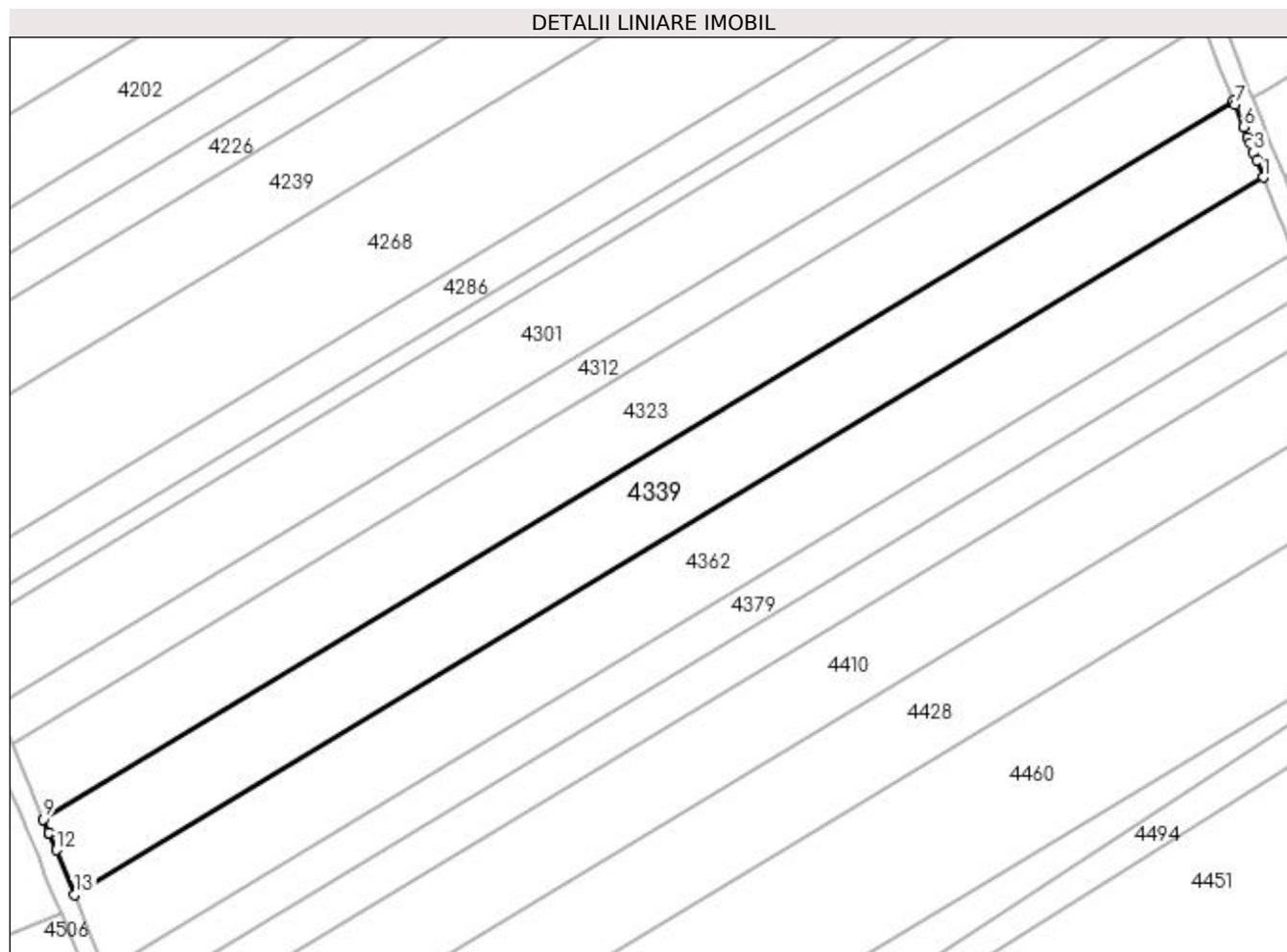
Inscrieri privind dezmembramintele dreptului de proprietate, drepturi reale de garanție și sarcini		Referințe
NU SUNT		

Anexa Nr. 1 La Partea I

Teren

Nr cadastral	Suprafața (mp)*	Observații / Referințe
	4.832	

* Suprafața este determinată în planul de proiecție Stereo 70.



Date referitoare la teren

Crt	Categorie folosință	Intra vilan	Suprafața (mp)	Tarla	Parcelă	Nr. topo	Observații / Referințe
1	arabil	NU	4.832	18	47	-	

Lungime Segmente

1) Valorile lungimilor segmentelor sunt obținute din proiecție în plan.

Punct început	X / Y	Punct sfârșit	X / Y	Lungime segment (** (m)
1	400.228,589 326.018,166	2	400.227,194 326.021,743	3.839
2	400.227,194 326.021,743	3	400.226,587 326.023,298	1.669
3	400.226,587 326.023,298	4	400.225,859 326.025,165	2.005
4	400.225,859 326.025,165	5	400.225,376 326.026,405	1.33
5	400.225,376 326.026,405	6	400.224,521 326.028,597	2.353

Punct început	X / Y	Punct sfârșit	X / Y	Lungime segment (** (m)
6	400.224,521 326.028,597	7	400.222,707 326.033,247	4.991
7	400.222,707 326.033,247	8	400.222,389 326.034,062	0.875
8	400.222,389 326.034,062	9	399.976,601 325.884,499	287.717
9	399.976,601 325.884,499	10	399.977,741 325.881,704	3.019
10	399.977,741 325.881,704	11	399.977,801 325.881,556	0.16
11	399.977,801 325.881,556	12	399.979,226 325.878,063	3.772
12	399.979,226 325.878,063	13	399.983,029 325.868,742	10.067
13	399.983,029 325.868,742	1	400.228,589 326.018,166	287.449

** Lungimile segmentelor sunt determinate în planul de proiecție Stereo 70 și sunt rotunjite la 1 milimetru.

*** Distanța dintre puncte este formată din segmente cumulate ce sunt mai mici decât valoarea 1 milimetru.

**DATE DESPRE IMOBILUL NR. 4342**

Oficiul de Cadastru și Publicitate Imobiliară DOLJ
Biroul de Cadastru și Publicitate Imobiliară Craiova

A. Partea I. Descrierea imobilului

TEREN Extravilan

Adresa: Jud. Dolj, T18, P197

Nr. Crt	Nr cadastral Nr. topografic	Suprafața* (mp)	Observații / Referințe
A1		3.700	Sector cadastral:14 Teren neimprejmuit;

B. Partea II. Proprietari și acte

Inscrieri privitoare la dreptul de proprietate și alte drepturi reale	Referințe
/	
Act Administrativ nr. Titlu de proprietate 462-59566, din 12/02/1997 emis de CJSIPT Dolj;	
B1	A1
Intabulare, drept de PROPRIETATE, dobândit prin Reconstituire, cota actuala 1/1, cota initiala 1/1 1) UȚOIU ION DEFUNCT:Da	

C. Partea III. SARCINI .

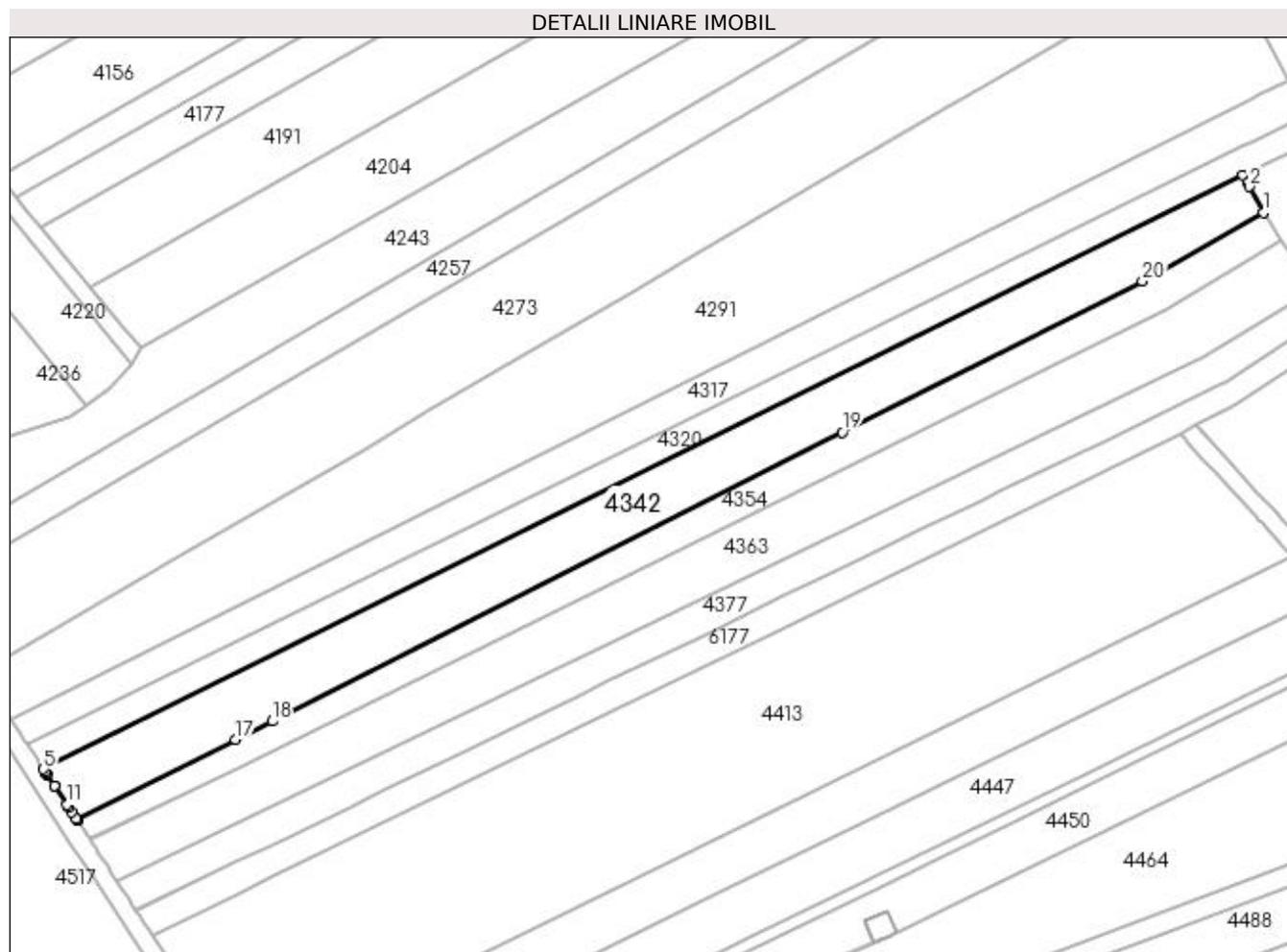
Inscrieri privind dezmembramintele dreptului de proprietate, drepturi reale de garanție și sarcini	Referințe
NU SUNT	

Anexa Nr. 1 La Partea I

Teren

Nr cadastral	Suprafața (mp)*	Observații / Referințe
	3.700	

* Suprafața este determinată în planul de proiecție Stereo 70.



Date referitoare la teren

Crt	Categorie folosință	Intravilan	Suprafața (mp)	Tarla	Parcelă	Nr. topo	Observații / Referințe
1	arabil	NU	3.700	18	197	-	

Lungime Segmente

1) Valorile lungimilor segmentelor sunt obținute din proiecție în plan.

Punct început	X / Y	Punct sfârșit	X / Y	Lungime segment (** (m)
1	399.639,616 326.024,537	2	399.636,434 326.030,48	6.741
2	399.636,434 326.030,48	3	399.635,968 326.031,35	0.988
3	399.635,968 326.031,35	4	399.635,066 326.033,035	1.911
4	399.635,066 326.033,035	5	399.364,683 325.898,139	302.165
5	399.364,683 325.898,139	6	399.365,017 325.897,627	0.611

Punct început	X / Y	Punct sfârșit	X / Y	Lungime segment (** (m)
6	399.365,017 325.897,627	7	399.365,279 325.897,226	0.479
7	399.365,279 325.897,226	8	399.365,438 325.896,983	0.291
8	399.365,438 325.896,983	9	399.367,097 325.894,442	3.035
9	399.367,097 325.894,442	10	399.367,229 325.894,24	0.241
10	399.367,229 325.894,24	11	399.369,949 325.890,075	4.975
11	399.369,949 325.890,075	12	399.370,299 325.889,539	0.64
12	399.370,299 325.889,539	13	399.371,095 325.888,32	1.456
13	399.371,095 325.888,32	14	399.372,008 325.886,921	1.671
14	399.372,008 325.886,921	15	399.372,244 325.886,56	0.432
15	399.372,244 325.886,56	16	399.372,288 325.886,493	0.08
16	399.372,288 325.886,493	17	399.407,998 325.904,833	40.144
17	399.407,998 325.904,833	18	399.416,214 325.909,032	9.227
18	399.416,214 325.909,032	19	399.544,661 325.974,681	144.251
19	399.544,661 325.974,681	20	399.612,381 326.009,003	75.921
20	399.612,381 326.009,003	1	399.639,616 326.024,537	31.354

** Lungimile segmentelor sunt determinate în planul de proiecție Stereo 70 și sunt rotunjite la 1 milimetru.

*** Distanța dintre puncte este formată din segmente cumulate ce sunt mai mici decât valoarea 1 milimetru.

**DATE DESPRE IMOBILUL NR. 4343**

Oficiul de Cadastru și Publicitate Imobiliară DOLJ
Biroul de Cadastru și Publicitate Imobiliară Craiova

A. Partea I. Descrierea imobilului

TEREN Extravilan

Adresa: Jud. Dolj, T18, P92/16

Nr. Crt	Nr cadastral Nr. topografic	Suprafața* (mp)	Observații / Referințe
A1		3.710	Sector cadastral:14 Teren neimprejmuit;

B. Partea II. Proprietari și acte

Inscrieri privitoare la dreptul de proprietate și alte drepturi reale	Referințe
/	
Act Administrativ nr. Titlu de proprietate 1506-44687, din 20/06/1999 emis de CJSIPT Dolj;	
B1	A1
Intabulare, drept de PROPRIETATE, dobândit prin Reconstituire, cota actuala 1/1, cota initiala 1/1 1) GHICA ELENA	

C. Partea III. SARCINI .

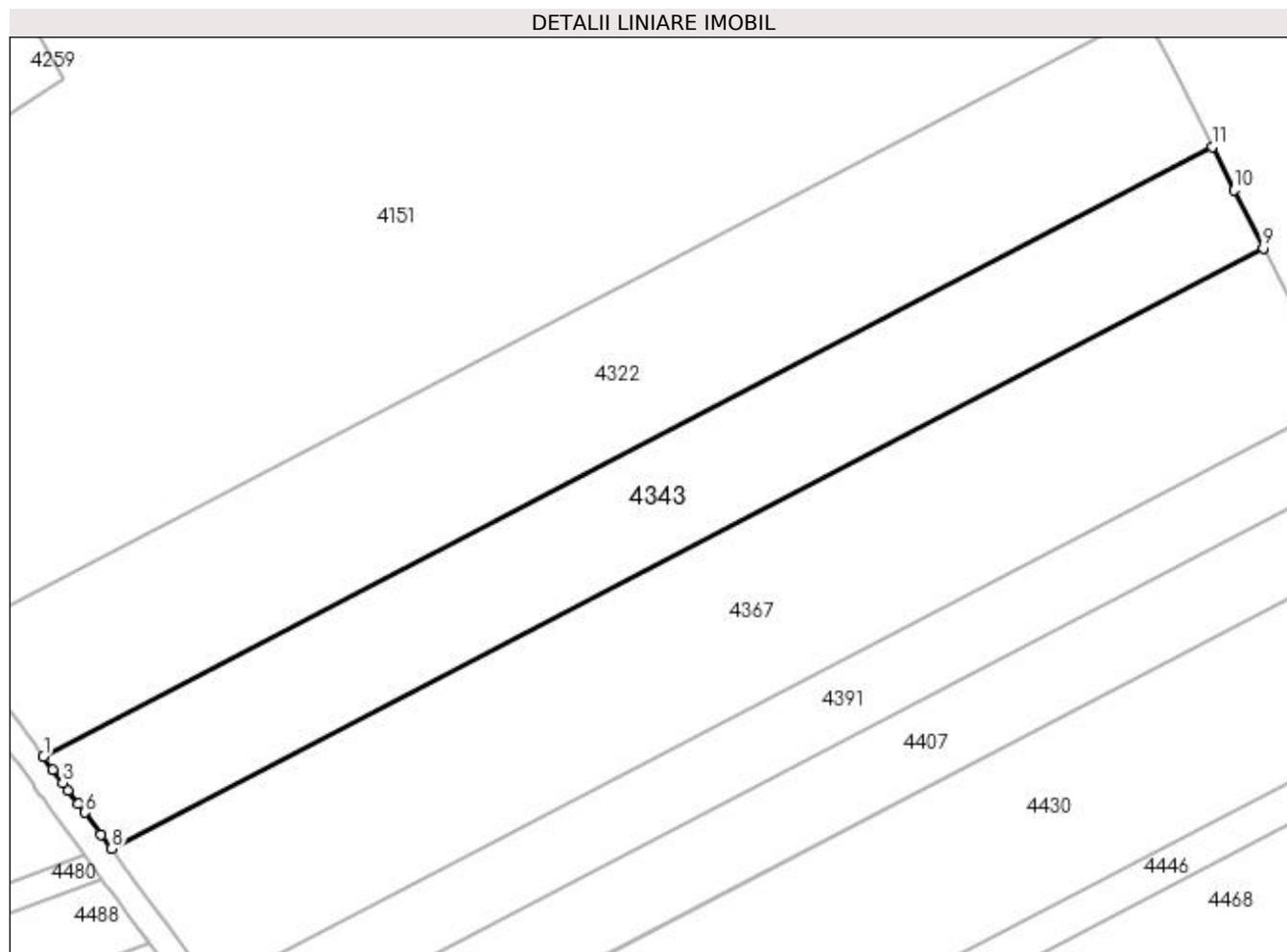
Inscrieri privind dezmembramintele dreptului de proprietate, drepturi reale de garanție și sarcini	Referințe
NU SUNT	

Anexa Nr. 1 La Partea I

Teren

Nr cadastral	Suprafața (mp)*	Observații / Referințe
	3.710	

* Suprafața este determinată în planul de proiecție Stereo 70.



Date referitoare la teren

Crt	Categorie folosință	Intravilan	Suprafața (mp)	Tarla	Parcelă	Nr. topo	Observații / Referințe
1	arabil	NU	3.710	18	92/16	-	

Lungime Segmente

1) Valorile lungimilor segmentelor sunt obținute din proiecție în plan.

Punct început	X / Y	Punct sfârșit	X / Y	Lungime segment (** (m)
1	399.684,431 325.909,239	2	399.685,945 325.907,165	2.568
2	399.685,945 325.907,165	3	399.687,478 325.905,065	2.6
3	399.687,478 325.905,065	4	399.688,336 325.903,889	1.457
4	399.688,336 325.903,889	5	399.689,945 325.901,685	2.728
5	399.689,945 325.901,685	6	399.690,934 325.900,33	1.678

Punct început	X / Y	Punct sfârșit	X / Y	Lungime segment (** (m)
6	399.690,934 325.900,33	7	399.693,5 325.896,815	4.352
7	399.693,5 325.896,815	8	399.695,137 325.894,573	2.776
8	399.695,137 325.894,573	9	399.876,626 325.989,946	205.023
9	399.876,626 325.989,946	10	399.871,999 325.999,2	10.347
10	399.871,999 325.999,2	11	399.868,591 326.006,016	7.62
11	399.868,591 326.006,016	1	399.684,431 325.909,239	208.04

** Lungimile segmentelor sunt determinate în planul de proiecție Stereo 70 și sunt rotunjite la 1 milimetru.

*** Distanța dintre puncte este formată din segmente cumulate ce sunt mai mici decât valoarea 1 milimetru.

**DATE DESPRE IMOBILUL NR. 4344**

Oficiul de Cadastru și Publicitate Imobiliară DOLJ
Biroul de Cadastru și Publicitate Imobiliară Craiova

A. Partea I. Descrierea imobilului

TEREN Extravilan

Adresa: Jud. Dolj, T18, P32

Nr. Crt	Nr cadastral Nr. topografic	Suprafața* (mp)	Observații / Referințe
A1		4.896	Sector cadastral:14 Teren neimprejmuit;

B. Partea II. Proprietari și acte

Inscrieri privitoare la dreptul de proprietate și alte drepturi reale	Referințe
/	
Act Administrativ nr. Titlu de proprietate 929-45931, din 20/05/1997 emis de CJSIPT Dolj;	
B1	A1
Intabulare, drept de PROPRIETATE, dobândit prin Reconstituire, cota actuala 1/1, cota initiala 1/1 1) AMZA IOANA	

C. Partea III. SARCINI .

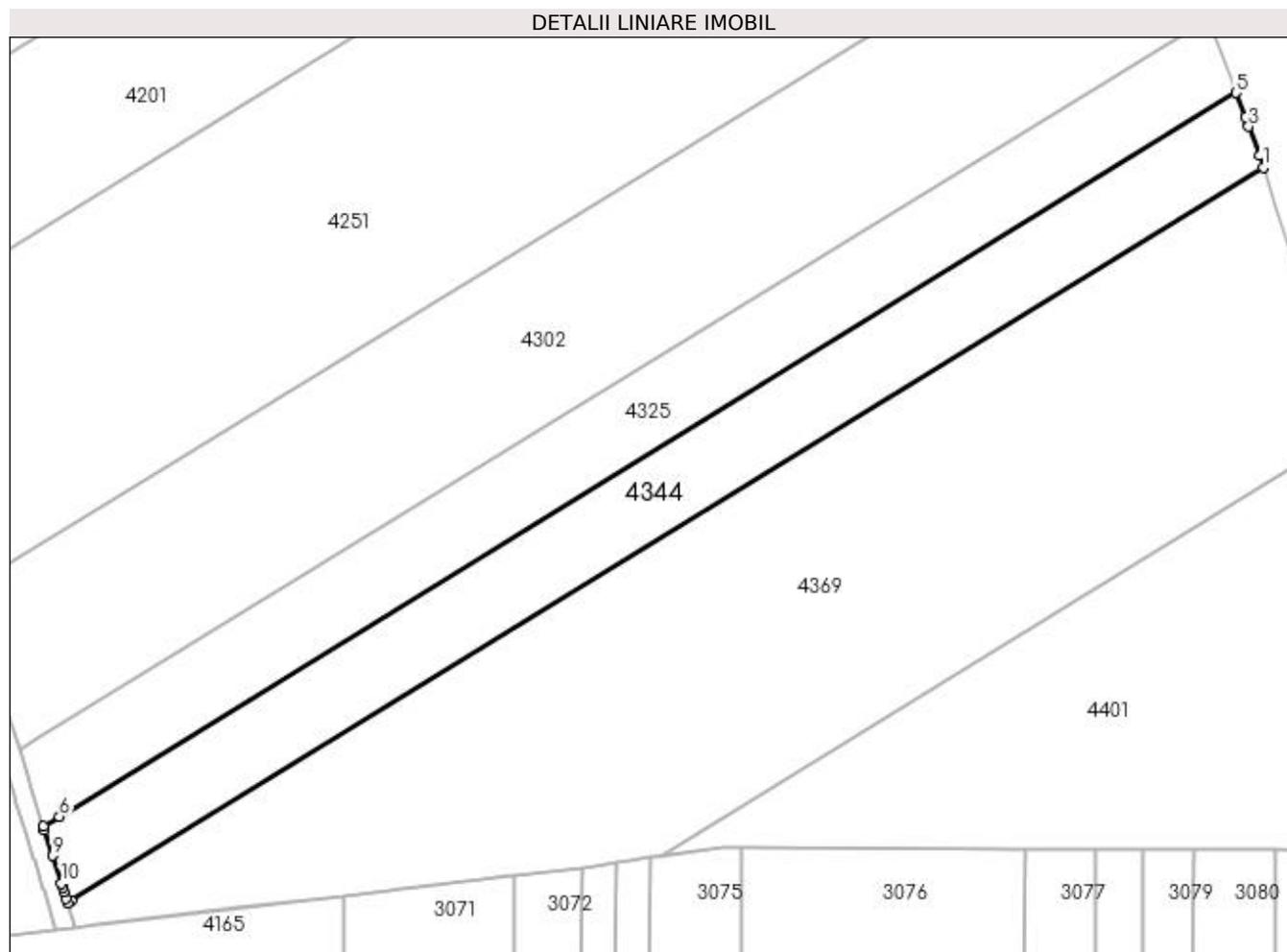
Inscrieri privind dezmembramintele dreptului de proprietate, drepturi reale de garanție și sarcini	Referințe
NU SUNT	

Anexa Nr. 1 La Partea I

Teren

Nr cadastral	Suprafața (mp)*	Observații / Referințe
	4.896	

* Suprafața este determinată în planul de proiecție Stereo 70.



Date referitoare la teren

Crt	Categorie folosință	Intra vilan	Suprafața (mp)	Tarla	Parcelă	Nr. topo	Observații / Referințe
1	arabil	NU	4.896	18	32	-	

Lungime Segmente

1) Valorile lungimilor segmentelor sunt obținute din proiecție în plan.

Punct început	X / Y	Punct sfârșit	X / Y	Lungime segment (** (m)
1	400.538,854 326.019,59	2	400.538,037 326.022,11	2.65
2	400.538,037 326.022,11	3	400.535,768 326.028,282	6.576
3	400.535,768 326.028,282	4	400.535,031 326.030,286	2.136
4	400.535,031 326.030,286	5	400.533,119 326.035,488	5.542
5	400.533,119 326.035,488	6	400.285,159 325.881,754	291.751

Punct început	X / Y	Punct sfârșit	X / Y	Lungime segment (** (m)
6	400.285,159 325.881,754	7	400.281,824 325.879,687	3.924
7	400.281,824 325.879,687	8	400.282,048 325.878,966	0.755
8	400.282,048 325.878,966	9	400.283,766 325.873,438	5.788
9	400.283,766 325.873,438	10	400.285,599 325.867,54	6.176
10	400.285,599 325.867,54	11	400.285,867 325.866,679	0.902
11	400.285,867 325.866,679	12	400.286,136 325.865,812	0.908
12	400.286,136 325.865,812	13	400.286,606 325.864,301	1.582
13	400.286,606 325.864,301	14	400.286,894 325.863,375	0.969
14	400.286,894 325.863,375	15	400.287,679 325.863,863	0.924
15	400.287,679 325.863,863	1	400.538,854 326.019,59	295.533

** Lungimile segmentelor sunt determinate în planul de proiecție Stereo 70 și sunt rotunjite la 1 milimetru.

*** Distanța dintre puncte este formată din segmente cumulate ce sunt mai mici decât valoarea 1 milimetru.

**DATE DESPRE IMOBILUL NR. 4354**

Oficiul de Cadastru și Publicitate Imobiliară DOLJ
Biroul de Cadastru și Publicitate Imobiliară Craiova

A. Partea I. Descrierea imobilului

TEREN Extravilan

Adresa: Jud. Dolj, T18, P196

Nr. Crt	Nr cadastral Nr. topografic	Suprafața* (mp)	Observații / Referințe
A1		2.094	Sector cadastral:14 Teren neimprejmuit;

B. Partea II. Proprietari și acte

Inscrieri privitoare la dreptul de proprietate și alte drepturi reale		Referințe
/		
Act Administrativ nr. Titlu de proprietate 415-59566, din 12/02/1997 emis de CJSIPT Dolj;		
B1	Inscrierea provizorie, drept de PROPRIETATE, dobandit prin Reconstituire, cota actuala 1/1, cota initiala 1/1 1) BURGHIU MARIAN 2) LEONTE NINETA 3) PARPANETE MARIOARA	A1
Act Administrativ nr. Titlu de proprietate 1344-59364, din 12/11/1998 emis de CJSIPT Dolj;		
B2	Inscrierea provizorie, drept de PROPRIETATE, dobandit prin Reconstituire, cota actuala 1/1, cota initiala 1/1 1) BURGHIU MARIA	A1
Act Normativ nr. Legea 7, din 13/03/1996 emis de Parlamentul Romaniei;		
B3	Se noteaza suprapunerea reala a doua acte de proprietate asupra imobilului A1: Titlul de proprietate 415-59566/12.02.1997 prin care s-a intabulat dreptul de proprietate in favoarea numitilor BURGHIU I MARIAN, LEONTE I NINETA si PARPANETE I MARIOARA si Titlul de proprietate 1344-59364/12.11.1998 prin care s-a intabulat dreptul de proprietate in favoarea numitei BURGHIU I MARIA	A1

C. Partea III. SARCINI .

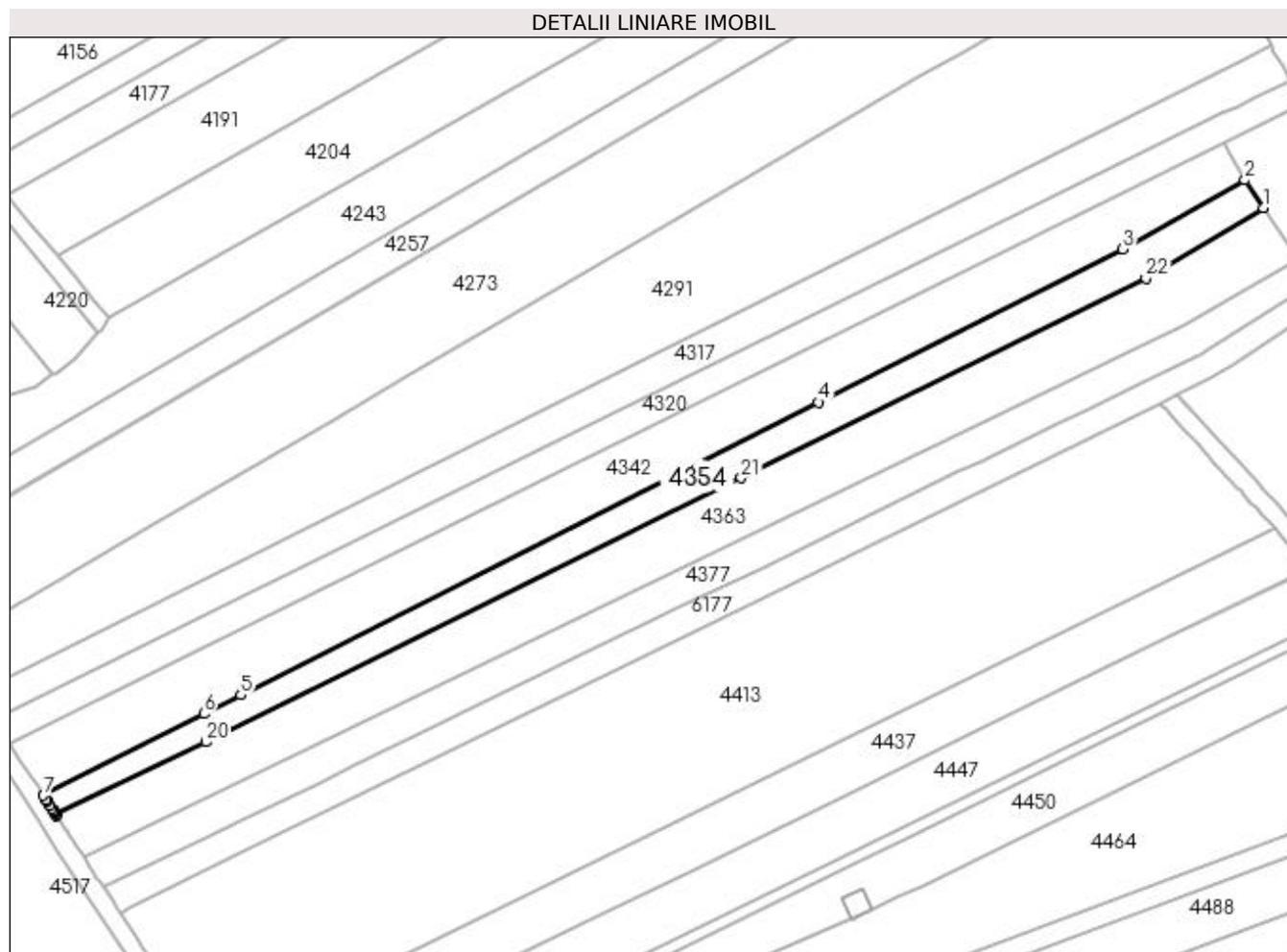
Inscrieri privind dezmembramintele dreptului de proprietate, drepturi reale de garanție și sarcini	Referințe
NU SUNT	

Anexa Nr. 1 La Partea I

Teren

Nr cadastral	Suprafața (mp)*	Observații / Referințe
	2.094	

* Suprafața este determinată în planul de proiecție Stereo 70.



Date referitoare la teren

Crt	Categorie folosință	Intra vilan	Suprafața (mp)	Tarla	Parcelă	Nr. topo	Observații / Referințe
1	arabil	NU	2.094	18	196	-	

Lungime Segmente

1) Valorile lungimilor segmentelor sunt obținute din proiecție în plan.

Punct început	X / Y	Punct sfârșit	X / Y	Lungime segment (** (m)
1	399.643,693 326.018,316	2	399.639,616 326.024,537	7.438
3	399.612,381 326.009,003	4	399.544,661 325.974,681	75.921
5	399.416,214 325.909,032	6	399.407,998 325.904,833	9.227
7	399.372,288 325.886,493	8	399.372,953 325.885,474	1.217
9	399.372,992 325.885,416	10	399.372,999 325.885,404	0.014

Punct început	X / Y	Punct sfârșit	X / Y	Lungime segment (** (m)
2	399.639,616 326.024,537	3	399.612,381 326.009,003	31.354
4	399.544,661 325.974,681	5	399.416,214 325.909,032	144.251
6	399.407,998 325.904,833	7	399.372,288 325.886,493	40.144
8	399.372,953 325.885,474	9	399.372,992 325.885,416	0.07
10	399.372,999 325.885,404	11	399.373,709 325.884,317	1.297

Punct început	X / Y	Punct sfârșit	X / Y	Lungime segment (** (m)
11	399.373,709 325.884,317	12	399.374,133 325.883,668	0.776
13	399.374,446 325.883,189	14	399.374,471 325.883,15	0.046
15	399.374,472 325.883,148	16	399.374,686 325.882,819	0.392
17	399.374,849 325.882,568	18	399.375,007 325.882,325	0.29
19	399.375,221 325.881,995	20	399.408,407 325.898,499	37.063
21	399.527,501 325.957,725	22	399.617,568 326.002,516	100.589

Punct început	X / Y	Punct sfârșit	X / Y	Lungime segment (** (m)
12	399.374,133 325.883,668	13	399.374,446 325.883,189	0.572
14	399.374,471 325.883,15	15	399.374,472 325.883,148	0.003
16	399.374,686 325.882,819	17	399.374,849 325.882,568	0.3
18	399.375,007 325.882,325	19	399.375,221 325.881,995	0.393
20	399.408,407 325.898,499	21	399.527,501 325.957,725	133.009
22	399.617,568 326.002,516	1	399.643,693 326.018,316	30.531

** Lungimile segmentelor sunt determinate în planul de proiecție Stereo 70 și sunt rotunjite la 1 milimetru.

*** Distanța dintre puncte este formată din segmente cumulate ce sunt mai mici decât valoarea 1 milimetru.

**DATE DESPRE IMOBILUL NR. 4362**

Oficiul de Cadastru și Publicitate Imobiliară DOLJ
Biroul de Cadastru și Publicitate Imobiliară Craiova

A. Partea I. Descrierea imobilului

TEREN Extravilan

Adresa: Jud. Dolj, T18, P46

Nr. Crt	Nr cadastral Nr. topografic	Suprafața* (mp)	Observații / Referințe
A1		4.832	Sector cadastral:14 Teren neimprejmuit;

B. Partea II. Proprietari și acte

Inscrieri privitoare la dreptul de proprietate și alte drepturi reale	Referințe
/	
Act Notarial nr. Contract de donatie 3187, din 13/12/2004 emis de NP Ionica Vergica;	
B1	A1
Intabulare, drept de PROPRIETATE, dobandit prin Conventie, cota actuala 1/1, cota initiala 1/1	
1) PRIOTEASA ION DEFUNCT:Da	
2) PRIOTEASA MARIA	

C. Partea III. SARCINI .

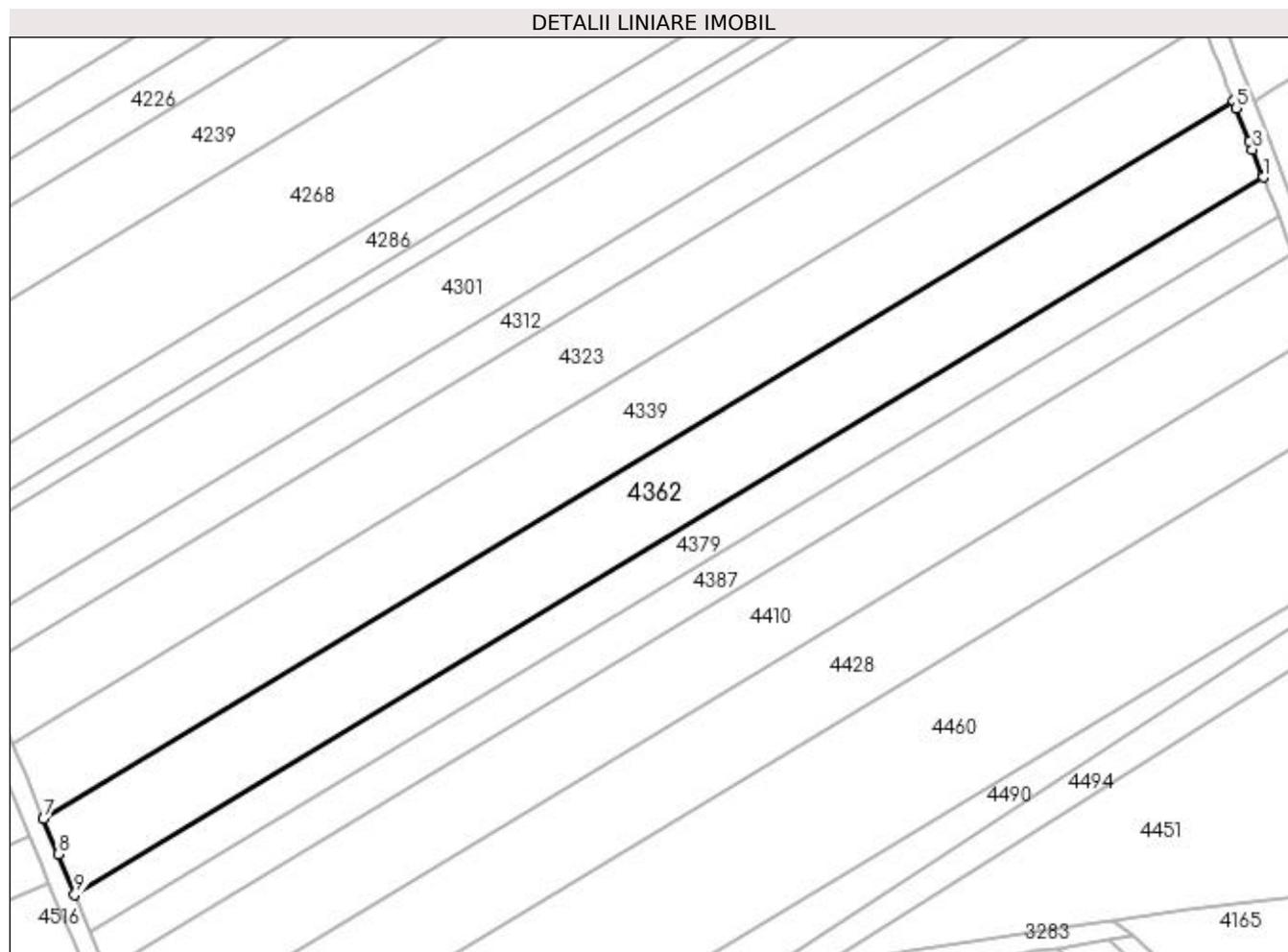
Inscrieri privind dezmembramintele dreptului de proprietate, drepturi reale de garanție și sarcini	Referințe
NU SUNT	

Anexa Nr. 1 La Partea I

Teren

Nr cadastral	Suprafața (mp)*	Observații / Referințe
	4.832	

* Suprafața este determinată în planul de proiecție Stereo 70.



Date referitoare la teren

Crt	Categorie folosință	Intra vilan	Suprafața (mp)	Tarla	Parcelă	Nr. topo	Observații / Referințe
1	arabil	NU	4.832	18	46	-	

Lungime Segmente

1) Valorile lungimilor segmentelor sunt obținute din proiecție în plan.

Punct început	X / Y	Punct sfârșit	X / Y	Lungime segment (** (m)
1	400.234,794 326.002,256	2	400.234,67 326.002,575	0.343
2	400.234,67 326.002,575	3	400.232,547 326.008,016	5.841
3	400.232,547 326.008,016	4	400.231,888 326.009,707	1.814
4	400.231,888 326.009,707	5	400.229,169 326.016,679	7.484
5	400.229,169 326.016,679	6	400.228,589 326.018,166	1.596

Punct început	X / Y	Punct sfârșit	X / Y	Lungime segment (** (m)
6	400.228,589 326.018,166	7	399.983,029 325.868,742	287.449
7	399.983,029 325.868,742	8	399.986,019 325.861,413	7.916
8	399.986,019 325.861,413	9	399.989,463 325.852,971	9.118
9	399.989,463 325.852,971	1	400.234,794 326.002,256	287.181

** Lungimile segmentelor sunt determinate în planul de proiecție Stereo 70 și sunt rotunjite la 1 milimetru.

*** Distanța dintre puncte este formată din segmente cumulate ce sunt mai mici decât valoarea 1 milimetru.

**DATE DESPRE IMOBILUL NR. 4363**

Oficiul de Cadastru și Publicitate Imobiliară DOLJ
Biroul de Cadastru și Publicitate Imobiliară Craiova

A. Partea I. Descrierea imobilului

TEREN Extravilan

Adresa: Jud. Dolj, T18, P195

Nr. Crt	Nr cadastral Nr. topografic	Suprafața* (mp)	Observații / Referințe
A1		3.700	Sector cadastral:14 Teren neimprejmuit;

B. Partea II. Proprietari și acte

Inscrieri privitoare la dreptul de proprietate și alte drepturi reale	Referințe
/	
Act Notarial nr. Act de partaj voluntar 124, din 11/01/2005 emis de NP DANA TOMITA;	
B1	A1
Intabulare, drept de PROPRIETATE, dobandit prin lesire Din Indiviziune, cota actuala 1/1, cota initiala 1/1 1) DIMA MARIA	

C. Partea III. SARCINI .

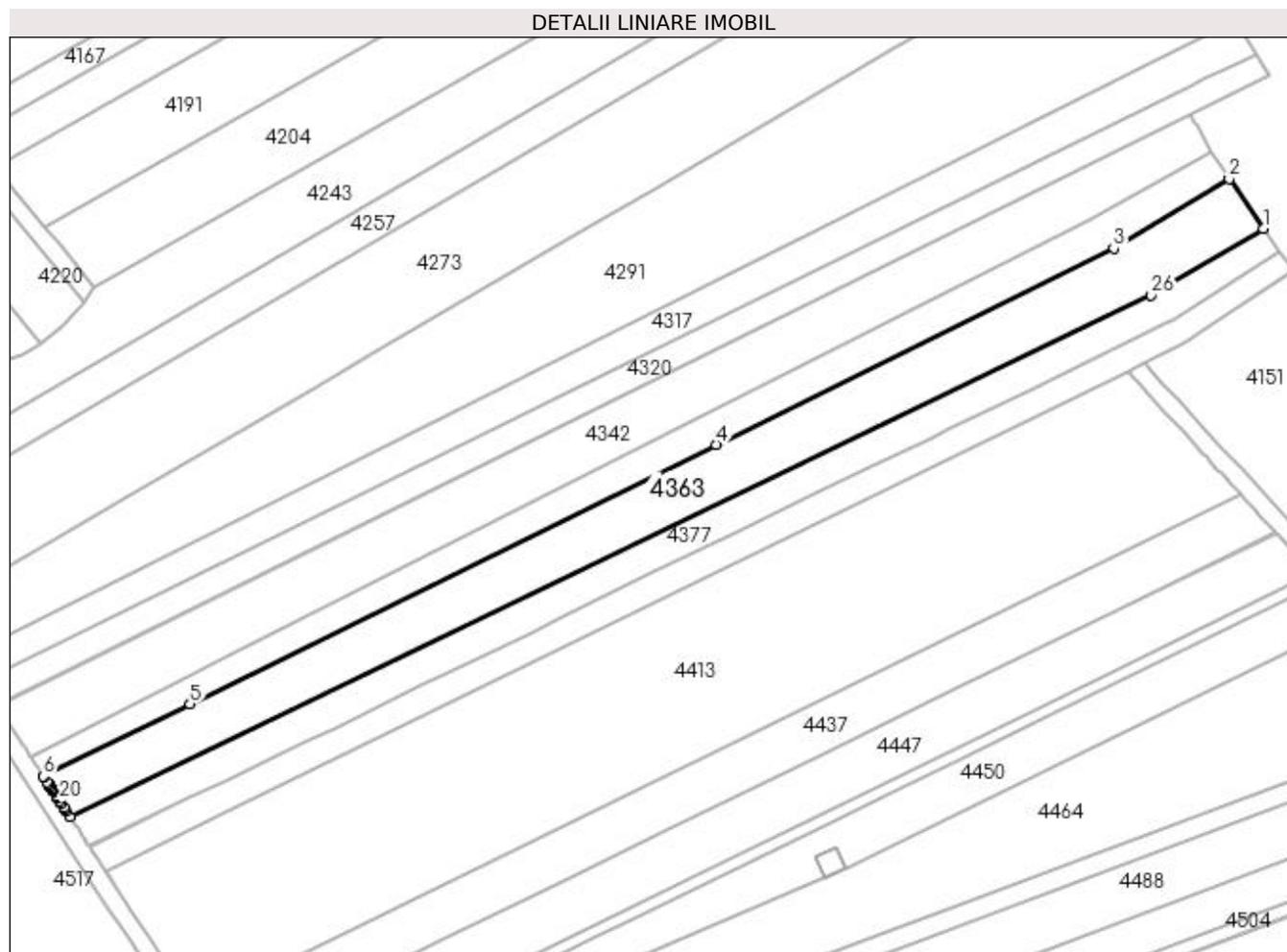
Inscrieri privind dezmembramintele dreptului de proprietate, drepturi reale de garanție și sarcini	Referințe
NU SUNT	

Anexa Nr. 1 La Partea I

Teren

Nr cadastral	Suprafața (mp)*	Observații / Referințe
	3.700	

* Suprafața este determinată în planul de proiecție Stereo 70.



Date referitoare la teren

Crt	Categorie folosință	Intravilan	Suprafața (mp)	Tarla	Parcelă	Nr. topo	Observații / Referințe
1	arabil	NU	3.700	18	195	-	

Lungime Segmente

1) Valorile lungimilor segmentelor sunt obținute din proiecție în plan.

Punct început	X / Y	Punct sfârșit	X / Y	Lungime segment (** (m)
1	399.651,455 326.006,97	2	399.643,693 326.018,316	13.747
3	399.617,568 326.002,516	4	399.527,501 325.957,725	100.589
5	399.408,407 325.898,499	6	399.375,221 325.881,995	37.063
7	399.375,307 325.881,862	8	399.376,012 325.880,777	1.294
9	399.376,321 325.880,301	10	399.376,358 325.880,244	0.067

Punct început	X / Y	Punct sfârșit	X / Y	Lungime segment (** (m)
2	399.643,693 326.018,316	3	399.617,568 326.002,516	30.531
4	399.527,501 325.957,725	5	399.408,407 325.898,499	133.009
6	399.375,221 325.881,995	7	399.375,307 325.881,862	0.158
8	399.376,012 325.880,777	9	399.376,321 325.880,301	0.567
10	399.376,358 325.880,244	11	399.376,727 325.879,676	0.678

Punct început	X / Y	Punct sfârșit	X / Y	Lungime segment (** (m)	Punct început	X / Y	Punct sfârșit	X / Y	Lungime segment (** (m)
11	399.376,727 325.879,676	12	399.377,024 325.879,218	0.546	12	399.377,024 325.879,218	13	399.377,237 325.878,889	0.392
13	399.377,237 325.878,889	14	399.377,241 325.878,883	0.007	14	399.377,241 325.878,883	15	399.377,249 325.878,871	0.015
15	399.377,249 325.878,871	16	399.377,265 325.878,846	0.029	16	399.377,265 325.878,846	17	399.377,502 325.878,481	0.435
17	399.377,502 325.878,481	18	399.378,206 325.877,397	1.292	18	399.378,206 325.877,397	19	399.378,419 325.877,069	0.391
19	399.378,419 325.877,069	20	399.378,869 325.876,378	0.825	20	399.378,869 325.876,378	21	399.379,244 325.875,799	0.69
21	399.379,244 325.875,799	22	399.379,875 325.874,827	1.158	22	399.379,875 325.874,827	23	399.380,049 325.874,561	0.318
23	399.380,049 325.874,561	24	399.380,395 325.874,027	0.637	24	399.380,395 325.874,027	25	399.381,204 325.872,781	1.485
25	399.381,204 325.872,781	26	399.626,096 325.991,85	272.304	26	399.626,096 325.991,85	1	399.651,455 326.006,97	29.524

** Lungimile segmentelor sunt determinate în planul de proiecție Stereo 70 și sunt rotunjite la 1 milimetru.

*** Distanța dintre puncte este formată din segmente cumulate ce sunt mai mici decât valoarea 1 milimetru.

**DATE DESPRE IMOBILUL NR. 4367**

Oficiul de Cadastru și Publicitate Imobiliară DOLJ
Biroul de Cadastru și Publicitate Imobiliară Craiova

A. Partea I. Descrierea imobilului

TEREN Extravilan

Adresa: Jud. Dolj, T18, P92/15

Nr. Crt	Nr cadastral Nr. topografic	Suprafața* (mp)	Observații / Referințe
A1		5.500	Sector cadastral:14 Teren neimprejmuit;

B. Partea II. Proprietari și acte

Inscrieri privitoare la dreptul de proprietate și alte drepturi reale	Referințe
/	
Act Administrativ nr. Titlu de proprietate 1499-59556, din 10/06/1999 emis de CJSIPT Dolj;	
B1	A1
Intabulare, drept de PROPRIETATE, dobândit prin Reconstituire, cota actuala 1/1, cota initiala 1/1 1) VULPE ION	

C. Partea III. SARCINI .

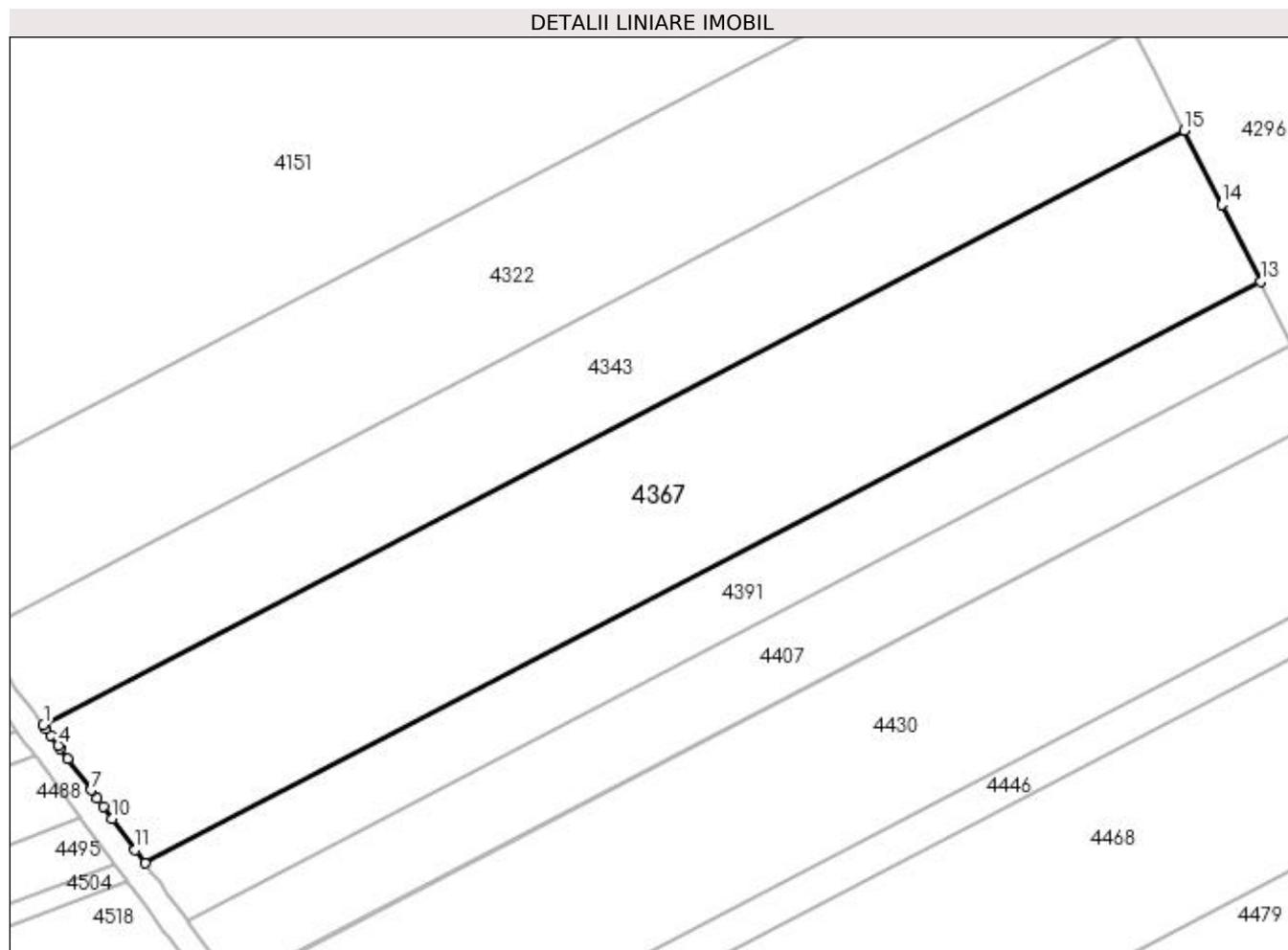
Inscrieri privind dezmembramintele dreptului de proprietate, drepturi reale de garanție și sarcini	Referințe
NU SUNT	

Anexa Nr. 1 La Partea I

Teren

Nr cadastral	Suprafața (mp)*	Observații / Referințe
	5.500	

* Suprafața este determinată în planul de proiecție Stereo 70.



Date referitoare la teren

Crt	Categorie folosință	Intra vilan	Suprafața (mp)	Tarla	Parcelă	Nr. topo	Observații / Referințe
1	arabil	NU	5.500	18	92/15	-	

Lungime Segmente

1) Valorile lungimilor segmentelor sunt obținute din proiecție în plan.

Punct început	X / Y	Punct sfârșit	X / Y	Lungime segment (** (m)
1	399.695,137 325.894,573	2	399.695,571 325.893,979	0.736
2	399.695,571 325.893,979	3	399.696,306 325.892,972	1.246
3	399.696,306 325.892,972	4	399.697,522 325.891,306	2.062
4	399.697,522 325.891,306	5	399.697,87 325.890,829	0.591
5	399.697,87 325.890,829	6	399.699,042 325.889,223	1.988

Punct început	X / Y	Punct sfârşit	X / Y	Lungime segment (** (m)
6	399.699,042 325.889,223	7	399.702,735 325.884,165	6.262
7	399.702,735 325.884,165	8	399.703,732 325.882,799	1.692
8	399.703,732 325.882,799	9	399.704,639 325.881,557	1.538
9	399.704,639 325.881,557	10	399.706,087 325.879,573	2.457
10	399.706,087 325.879,573	11	399.709,73 325.874,583	6.178
11	399.709,73 325.874,583	12	399.711,306 325.872,424	2.673
12	399.711,306 325.872,424	13	399.888,761 325.965,677	200.466
13	399.888,761 325.965,677	14	399.882,583 325.978,034	13.815
14	399.882,583 325.978,034	15	399.876,626 325.989,946	13.318
15	399.876,626 325.989,946	1	399.695,137 325.894,573	205.023

** Lungimile segmentelor sunt determinate în planul de proiecție Stereo 70 și sunt rotunjite la 1 milimetru.

*** Distanța dintre puncte este formată din segmente cumulate ce sunt mai mici decât valoarea 1 milimetru.

**DATE DESPRE IMOBILUL NR. 4369**

Oficiul de Cadastru și Publicitate Imobiliară DOLJ
Biroul de Cadastru și Publicitate Imobiliară Craiova

A. Partea I. Descrierea imobilului

TEREN Extravilan

Adresa: Jud. Dolj, T18, P33

Nr. Crt	Nr cadastral Nr. topografic	Suprafața* (mp)	Observații / Referințe
A1		13.800	Sector cadastral:14 Teren neimprejmuit;

B. Partea II. Proprietari și acte

Inscrieri privitoare la dreptul de proprietate și alte drepturi reale	Referințe
/	
Act Administrativ nr. Titlu de proprietate 597-60677, din 03/01/1997 emis de CJSIPT Dolj;	
B1	A1
Intabulare, drept de PROPRIETATE, dobandit prin Reconstituire, cota actuala 1/1, cota initiala 1/1 1) BOȘOTEANU GERMINA	

C. Partea III. SARCINI .

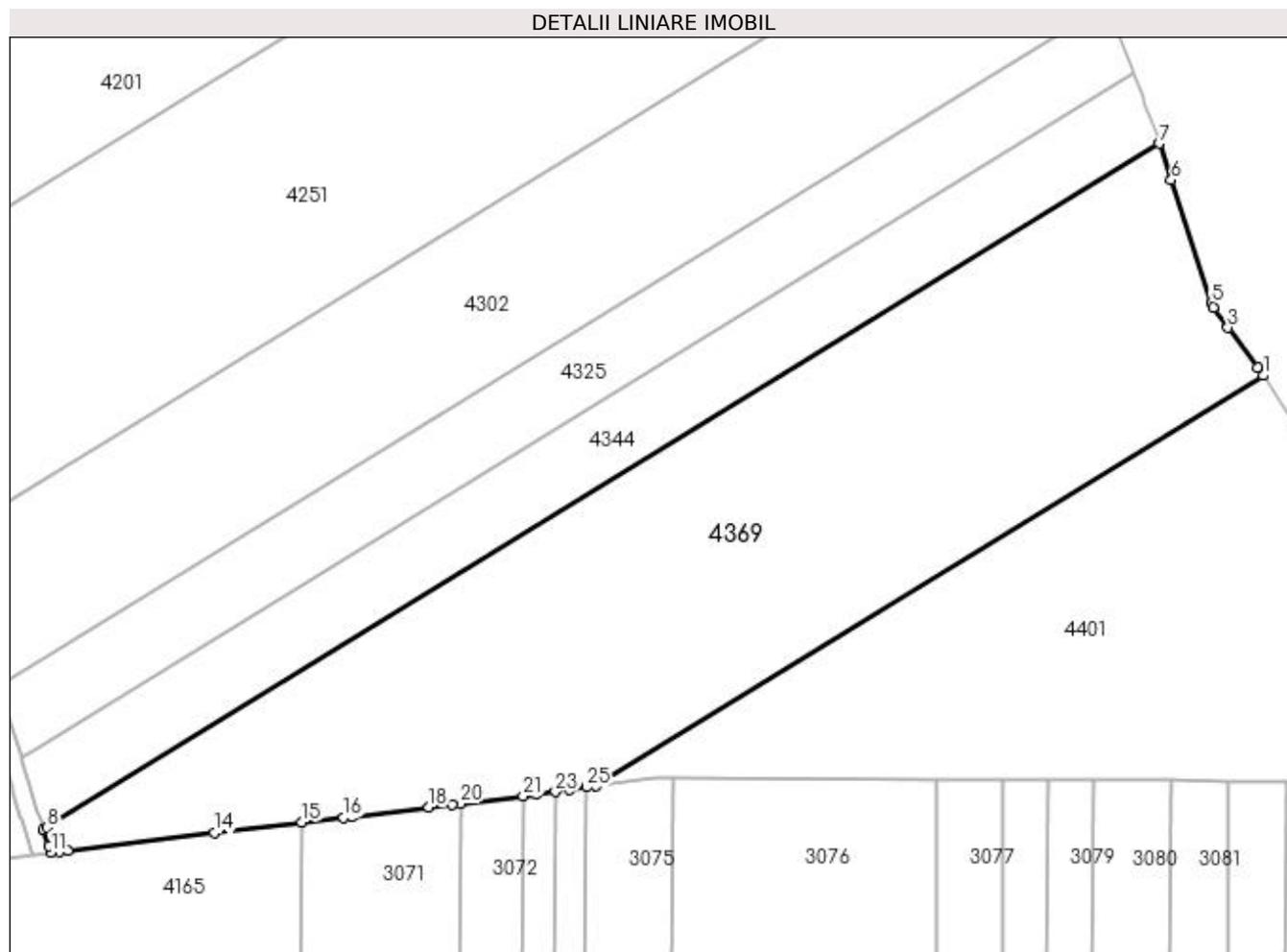
Inscrieri privind dezmembramintele dreptului de proprietate, drepturi reale de garanție și sarcini	Referințe
NU SUNT	

Anexa Nr. 1 La Partea I

Teren

Nr cadastral	Suprafața (mp)*	Observații / Referințe
	13.800	

* Suprafața este determinată în planul de proiecție Stereo 70.



Date referitoare la teren

Crt	Categorie folosință	Intra vilan	Suprafața (mp)	Tarla	Parcelă	Nr. topo	Observații / Referințe
1	arabil	NU	13.800	18	33	-	

Lungime Segmente

1) Valorile lungimilor segmentelor sunt obținute din proiecție în plan.

Punct început	X / Y	Punct sfârșit	X / Y	Lungime segment (** (m)
1	400.562,344 325.966,751	2	400.561,139 325.968,581	2.191
3	400.554,346 325.977,639	4	400.550,997 325.982,104	5.582
5	400.550,646 325.983,189	6	400.541,553 326.011,257	29.504
7	400.538,854 326.019,59	8	400.287,679 325.863,863	295.533
9	400.286,894 325.863,375	10	400.288,037 325.859,696	3.854

Punct început	X / Y	Punct sfârșit	X / Y	Lungime segment (** (m)
2	400.561,139 325.968,581	3	400.554,346 325.977,639	11.322
4	400.550,997 325.982,104	5	400.550,646 325.983,189	1.141
6	400.541,553 326.011,257	7	400.538,854 326.019,59	8.759
8	400.287,679 325.863,863	9	400.286,894 325.863,375	0.924
10	400.288,037 325.859,696	11	400.288,494 325.858,225	1.539

Punct început	X / Y	Punct sfârșit	X / Y	Lungime segment (** (m)
11	400.288,494 325.858,225	12	400.290,481 325.858,463	2.001
13	400.292,467 325.858,701	14	400.325,429 325.862,647	33.197
15	400.345,255 325.865,02	16	400.354,6 325.866,139	9.412
17	400.356,596 325.866,377	18	400.373,937 325.868,453	17.465
19	400.379,268 325.869,091	20	400.381,07 325.869,307	1.815
21	400.395,214 325.871,0	22	400.398,222 325.871,36	3.03
23	400.402,48 325.871,994	24	400.405,724 325.872,477	3.279
25	400.409,546 325.873,046	26	400.411,73 325.873,371	2.208

Punct început	X / Y	Punct sfârșit	X / Y	Lungime segment (** (m)
12	400.290,481 325.858,463	13	400.292,467 325.858,701	2.001
14	400.325,429 325.862,647	15	400.345,255 325.865,02	19.967
16	400.354,6 325.866,139	17	400.356,596 325.866,377	2.01
18	400.373,937 325.868,453	19	400.379,268 325.869,091	5.369
20	400.381,07 325.869,307	21	400.395,214 325.871,0	14.245
22	400.398,222 325.871,36	23	400.402,48 325.871,994	4.305
24	400.405,724 325.872,477	25	400.409,546 325.873,046	3.865
26	400.411,73 325.873,371	1	400.562,344 325.966,751	177.213

** Lungimile segmentelor sunt determinate în planul de proiecție Stereo 70 și sunt rotunjite la 1 milimetru.

*** Distanța dintre puncte este formată din segmente cumulate ce sunt mai mici decât valoarea 1 milimetru.

**DATE DESPRE IMOBILUL NR. 4377**

Oficiul de Cadastru și Publicitate Imobiliară DOLJ
Biroul de Cadastru și Publicitate Imobiliară Craiova

A. Partea I. Descrierea imobilului

TEREN Extravilan

Adresa: Jud. Dolj, T18, P194

Nr. Crt	Nr cadastral Nr. topografic	Suprafața* (mp)	Observații / Referințe
A1		2.300	Sector cadastral:14 Teren neimprejmuit;

B. Partea II. Proprietari și acte

Inscrieri privitoare la dreptul de proprietate și alte drepturi reale	Referințe
/	
Act Administrativ nr. Titlu de proprietate 276-58989, din 17/04/1996 emis de CJSIPT Dolj;	
B1	A1
Intabulare, drept de PROPRIETATE, dobandit prin Reconstituire, cota actuala 1/1, cota initiala 1/1	
1) PRIOTEASA DUMITRU	

C. Partea III. SARCINI .

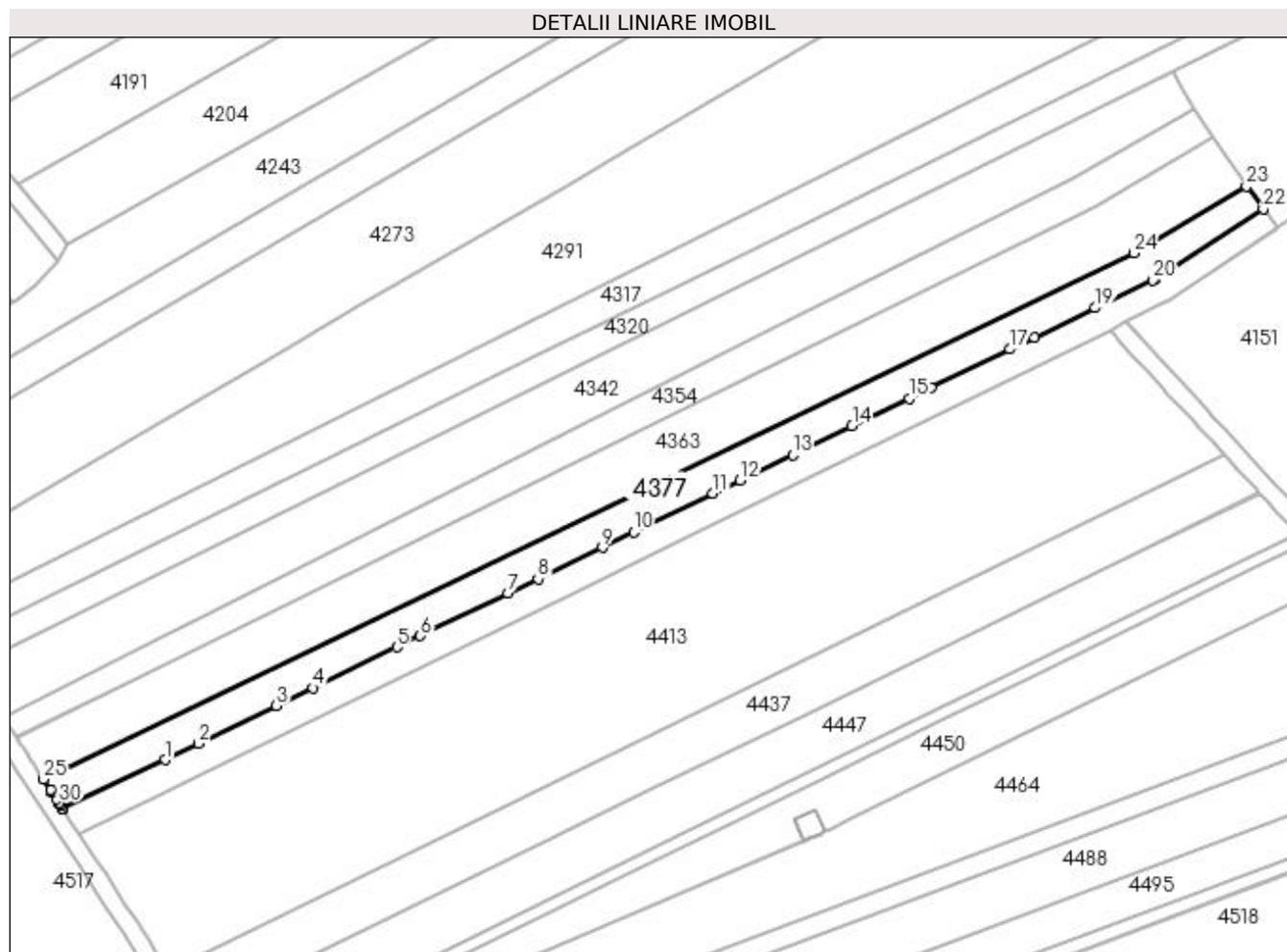
Inscrieri privind dezmembramintele dreptului de proprietate, drepturi reale de garanție și sarcini	Referințe
NU SUNT	

Anexa Nr. 1 La Partea I

Teren

Nr cadastral	Suprafața (mp)*	Observații / Referințe
	2.300	

* Suprafața este determinată în planul de proiecție Stereo 70.



Date referitoare la teren

Crt	Categorie folosință	Intra vilan	Suprafața (mp)	Tarla	Parcelă	Nr. topo	Observații / Referințe
1	arabil	NU	2.300	18	194	-	

Lungime Segmente

1) Valorile lungimilor segmentelor sunt obținute din proiecție în plan.

Punct început	X / Y	Punct sfârșit	X / Y	Lungime segment (** (m)
1	399.408,511 325.877,168	2	399.416,053 325.880,86	8.397
3	399.433,541 325.889,422	4	399.441,735 325.893,433	9.123
5	399.460,582 325.902,659	6	399.465,819 325.905,223	5.831
7	399.485,505 325.914,861	8	399.492,271 325.918,173	7.533
9	399.506,751 325.925,262	10	399.513,751 325.928,689	7.793

Punct început	X / Y	Punct sfârșit	X / Y	Lungime segment (** (m)
2	399.416,053 325.880,86	3	399.433,541 325.889,422	19.472
4	399.441,735 325.893,433	5	399.460,582 325.902,659	20.984
6	399.465,819 325.905,223	7	399.485,505 325.914,861	21.919
8	399.492,271 325.918,173	9	399.506,751 325.925,262	16.122
10	399.513,751 325.928,689	11	399.531,596 325.937,425	19.868

Punct început	X / Y	Punct sfârșit	X / Y	Lungime segment (** (m)
11	399.531,596 325.937,425	12	399.537,7 325.940,413	6.796
13	399.549,508 325.946,194	14	399.562,841 325.952,721	14.845
15	399.575,649 325.958,991	16	399.580,536 325.961,384	5.441
17	399.598,35 325.970,105	18	399.603,809 325.972,777	6.078
19	399.617,453 325.979,457	20	399.630,392 325.985,791	14.406
21	399.630,786 325.985,984	22	399.655,219 326.001,879	29.148
23	399.651,455 326.006,97	24	399.626,096 325.991,85	29.524
25	399.381,204 325.872,781	26	399.382,808 325.870,311	2.945
27	399.382,916 325.870,144	28	399.383,093 325.869,872	0.325
29	399.384,109 325.868,307	30	399.384,7 325.867,398	1.084
31	399.384,719 325.867,368	32	399.384,756 325.867,311	0.068
33	399.385,122 325.866,747	34	399.385,478 325.866,199	0.653
35	399.385,629 325.865,966	1	399.408,511 325.877,168	25.477

Punct început	X / Y	Punct sfârșit	X / Y	Lungime segment (** (m)
12	399.537,7 325.940,413	13	399.549,508 325.946,194	13.147
14	399.562,841 325.952,721	15	399.575,649 325.958,991	14.261
16	399.580,536 325.961,384	17	399.598,35 325.970,105	19.834
18	399.603,809 325.972,777	19	399.617,453 325.979,457	15.191
20	399.630,392 325.985,791	21	399.630,786 325.985,984	0.438
22	399.655,219 326.001,879	23	399.651,455 326.006,97	6.331
24	399.626,096 325.991,85	25	399.381,204 325.872,781	272.304
26	399.382,808 325.870,311	27	399.382,916 325.870,144	0.199
28	399.383,093 325.869,872	29	399.384,109 325.868,307	1.866
30	399.384,7 325.867,398	31	399.384,719 325.867,368	0.036
32	399.384,756 325.867,311	33	399.385,122 325.866,747	0.672
34	399.385,478 325.866,199	35	399.385,629 325.865,966	0.278

** Lungimile segmentelor sunt determinate în planul de proiecție Stereo 70 și sunt rotunjite la 1 milimetru.

*** Distanța dintre puncte este formată din segmente cumulate ce sunt mai mici decât valoarea 1 milimetru.

**DATE DESPRE IMOBILUL NR. 4379**

Oficiul de Cadastru și Publicitate Imobiliară DOLJ
Biroul de Cadastru și Publicitate Imobiliară Craiova

A. Partea I. Descrierea imobilului

TEREN Extravilan

Adresa: Jud. Dolj, T18, P45

Nr. Crt	Nr cadastral Nr. topografic	Suprafața* (mp)	Observații / Referințe
A1		2.416	Sector cadastral:14 Teren neimprejmuit;

B. Partea II. Proprietari și acte

Inscrieri privitoare la dreptul de proprietate și alte drepturi reale	Referințe
/	
Act Administrativ nr. Titlu de proprietate 590-60677, din 03/01/1997 emis de CJSIPT Dolj;	
B1	A1
Intabulare, drept de PROPRIETATE, dobandit prin Reconstituire, cota actuala 1/1, cota initiala 1/1	
1) IOVA CONSTANTIN	

C. Partea III. SARCINI .

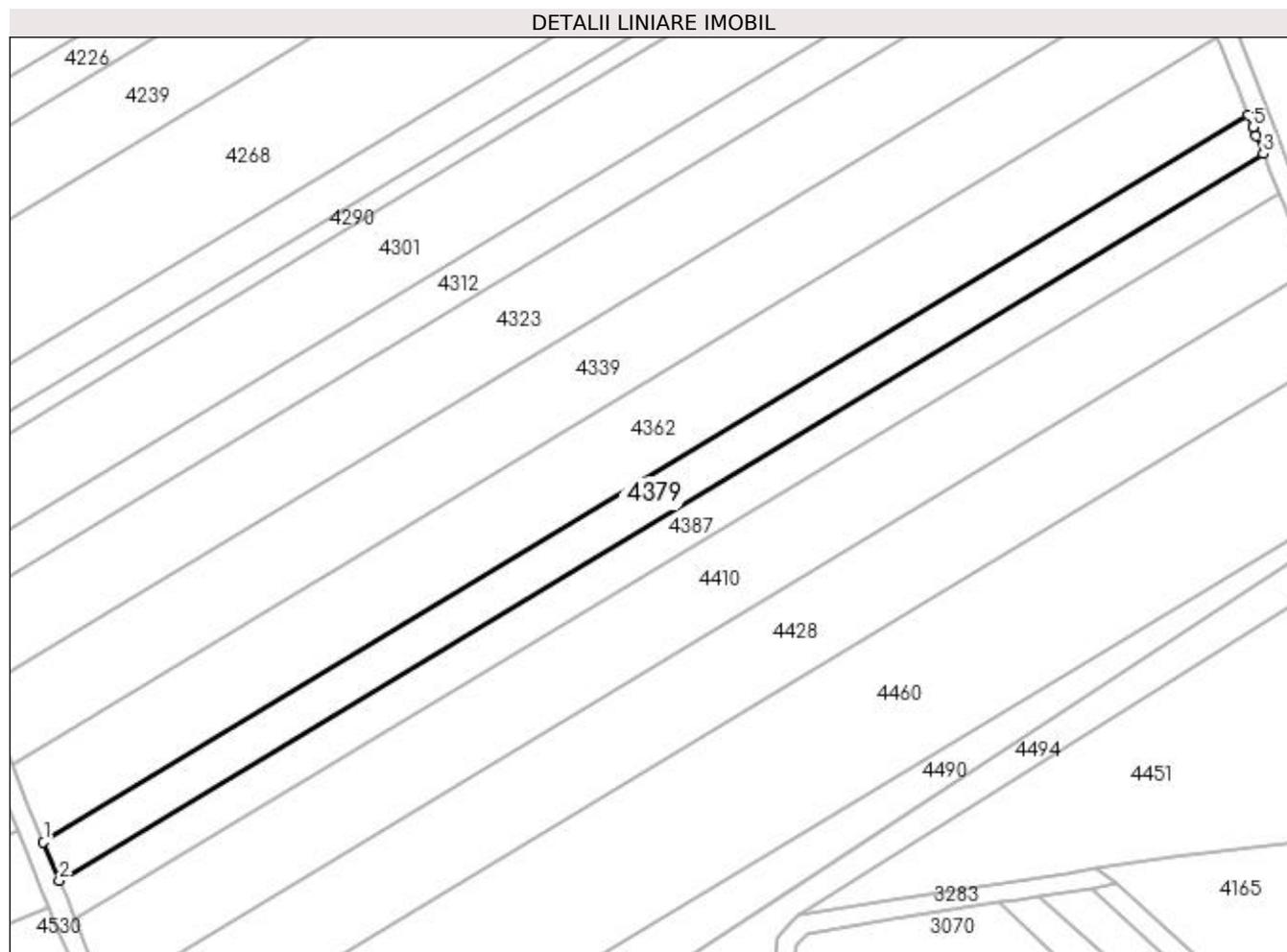
Inscrieri privind dezmembramintele dreptului de proprietate, drepturi reale de garanție și sarcini	Referințe
NU SUNT	

Anexa Nr. 1 La Partea I

Teren

Nr cadastral	Suprafața (mp)*	Observații / Referințe
	2.416	

* Suprafața este determinată în planul de proiecție Stereo 70.



Date referitoare la teren

Crt	Categorie folosință	Intra vilan	Suprafața (mp)	Tarla	Parcelă	Nr. topo	Observații / Referințe
1	arabil	NU	2.416	18	45	-	

Lungime Segmente

1) Valorile lungimilor segmentelor sunt obținute din proiecție în plan.

Punct început	X / Y	Punct sfârșit	X / Y	Lungime segment (** (m)
1	399.989,463 325.852,971	2	399.992,683 325.845,08	8.523
2	399.992,683 325.845,08	3	400.237,899 325.994,295	287.048
3	400.237,899 325.994,295	4	400.236,477 325.997,942	3.915
4	400.236,477 325.997,942	5	400.235,78 325.999,729	1.918
5	400.235,78 325.999,729	6	400.234,794 326.002,256	2.712

Punct început	X / Y	Punct sfârșit	X / Y	Lungime segment (** (m)
6	400.234,794 326.002,256	1	399.989,463 325.852,971	287.181

** Lungimile segmentelor sunt determinate în planul de proiecție Stereo 70 și sunt rotunjite la 1 milimetru.

*** Distanța dintre puncte este formată din segmente cumulate ce sunt mai mici decât valoarea 1 milimetru.

**DATE DESPRE IMOBILUL NR. 4387**

Oficiul de Cadastru și Publicitate Imobiliară DOLJ
Biroul de Cadastru și Publicitate Imobiliară Craiova

A. Partea I. Descrierea imobilului

TEREN Extravilan

Adresa: Jud. Dolj, T18, P44

Nr. Crt	Nr cadastral Nr. topografic	Suprafața* (mp)	Observații / Referințe
A1		2.416	Sector cadastral:14 Teren neimprejmuit;

B. Partea II. Proprietari și acte

Inscrieri privitoare la dreptul de proprietate și alte drepturi reale	Referințe
/	
Act Administrativ nr. Titlu de proprietate 1073-1367, din 04/08/1997 emis de CJSIPT Dolj;	
B1	A1
Intabulare, drept de PROPRIETATE, dobandit prin Reconstituire, cota actuala 1/1, cota initiala 1/1 1) CIOCHINDEL MARIA	

C. Partea III. SARCINI .

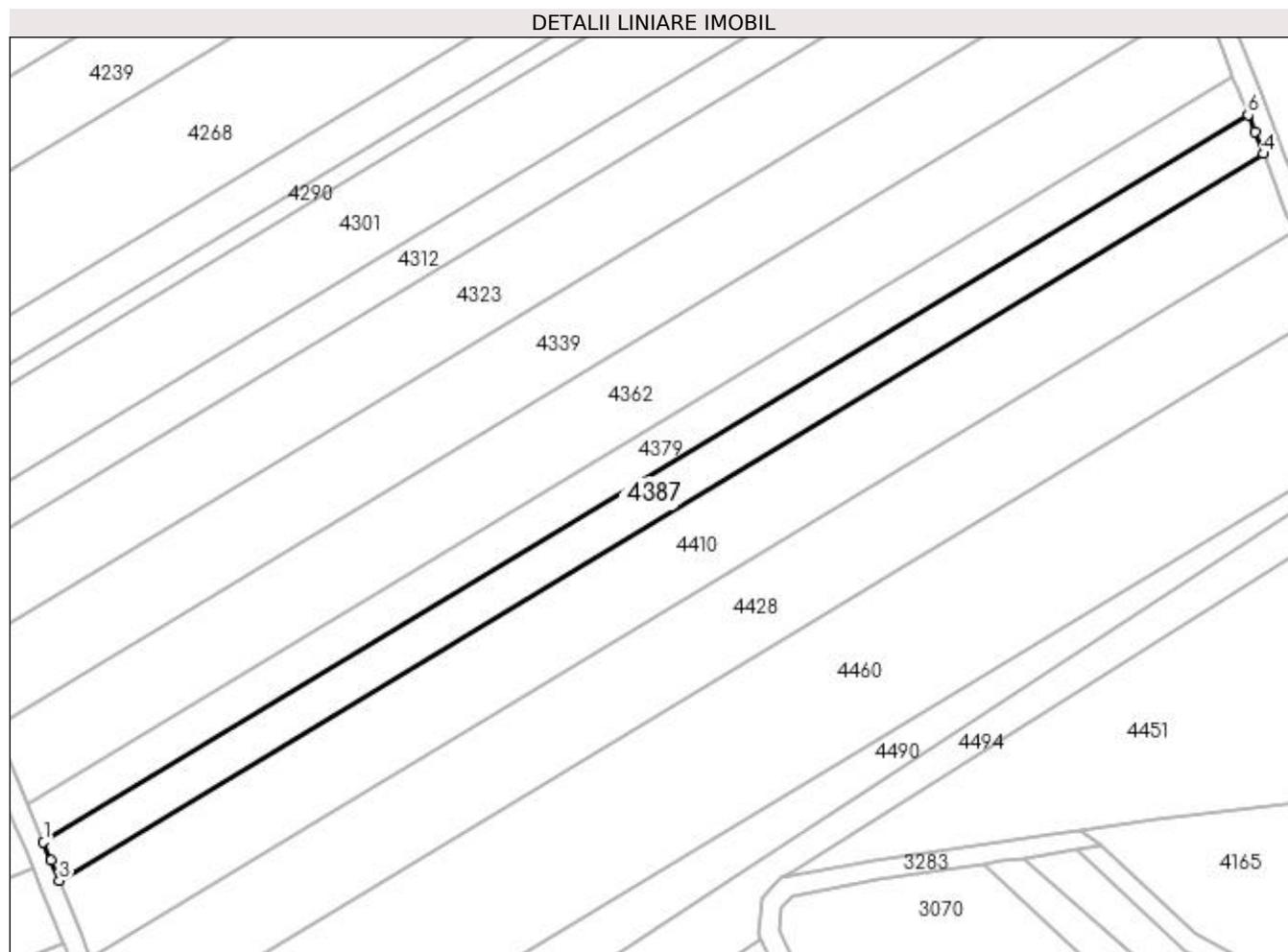
Inscrieri privind dezmembramintele dreptului de proprietate, drepturi reale de garanție și sarcini	Referințe
NU SUNT	

Anexa Nr. 1 La Partea I

Teren

Nr cadastral	Suprafața (mp)*	Observații / Referințe
	2.416	

* Suprafața este determinată în planul de proiecție Stereo 70.



Date referitoare la teren

Crt	Categorie folosință	Intravilan	Suprafața (mp)	Tarla	Parcelă	Nr. topo	Observații / Referințe
1	arabil	NU	2.416	18	44	-	

Lungime Segmente

1) Valorile lungimilor segmentelor sunt obținute din proiecție în plan.

Punct început	X / Y	Punct sfârșit	X / Y	Lungime segment (** (m)
1	399.992,683 325.845,08	2	399.994,206 325.841,347	4.032
2	399.994,206 325.841,347	3	399.995,904 325.837,185	4.495
3	399.995,904 325.837,185	4	400.241,006 325.986,33	286.913
4	400.241,006 325.986,33	5	400.239,255 325.990,817	4.817
5	400.239,255 325.990,817	6	400.237,899 325.994,295	3.732

Punct început	X / Y	Punct sfârșit	X / Y	Lungime segment (** (m)
6	400.237,899 325.994,295	1	399.992,683 325.845,08	287.048

** Lungimile segmentelor sunt determinate în planul de proiecție Stereo 70 și sunt rotunjite la 1 milimetru.

*** Distanța dintre puncte este formată din segmente cumulate ce sunt mai mici decât valoarea 1 milimetru.

**DATE DESPRE IMOBILUL NR. 4391**

Oficiul de Cadastru și Publicitate Imobiliară DOLJ
 Biroul de Cadastru și Publicitate Imobiliară Craiova

A. Partea I. Descrierea imobilului

TEREN Extravilan

Adresa: Jud. Dolj, T18, P92/14

Nr. Crt	Nr cadastral Nr. topografic	Suprafața* (mp)	Observații / Referințe
A1		2.259	Sector cadastral:14 Teren neimprejmuit;

B. Partea II. Proprietari și acte

Inscrieri privitoare la dreptul de proprietate și alte drepturi reale	Referințe
/	
Act Administrativ nr. Titlu de proprietate 1448-59556, din 17/11/1998 emis de CJSIPT Dolj;	
B1	A1
Intabulare, drept de PROPRIETATE, dobandit prin Reconstituire, cota actuala 1/1, cota initiala 1/1	
1) STÎNGĂ CONSTANTIN	
2) STÎNGĂ MARIA	

C. Partea III. SARCINI .

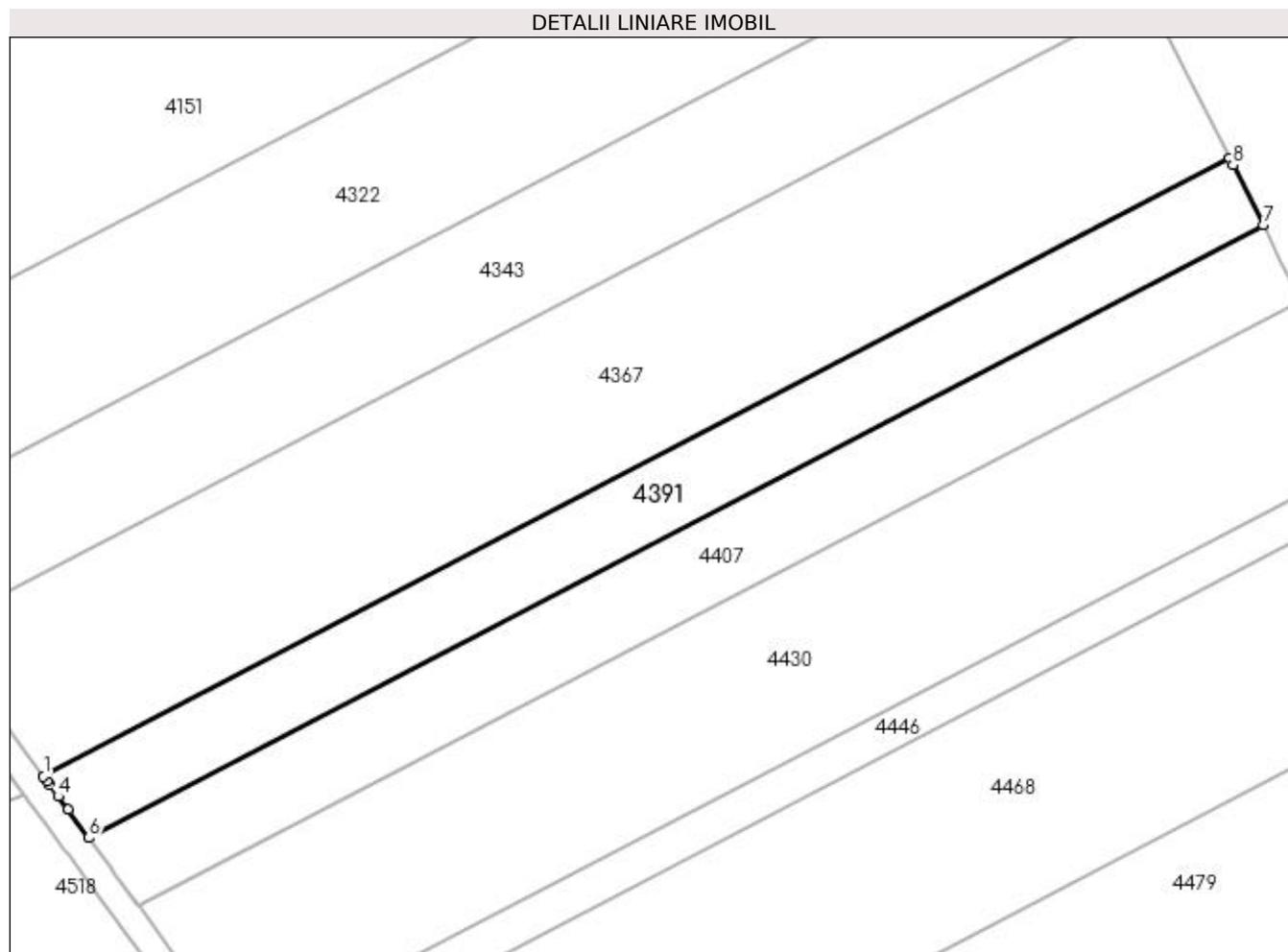
Inscrieri privind dezmembramintele dreptului de proprietate, drepturi reale de garanție și sarcini	Referințe
NU SUNT	

Anexa Nr. 1 La Partea I

Teren

Nr cadastral	Suprafața (mp)*	Observații / Referințe
	2.259	

* Suprafața este determinată în planul de proiecție Stereo 70.



Date referitoare la teren

Crt	Categorie folosință	Intra vilan	Suprafața (mp)	Tarla	Parcelă	Nr. topo	Observații / Referințe
1	arabil	NU	2.259	18	92/14	-	

Lungime Segmente

1) Valorile lungimilor segmentelor sunt obținute din proiecție în plan.

Punct început	X / Y	Punct sfârșit	X / Y	Lungime segment (** (m)
1	399.711,306 325.872,424	2	399.711,846 325.871,684	0.916
2	399.711,846 325.871,684	3	399.712,263 325.871,113	0.707
3	399.712,263 325.871,113	4	399.713,505 325.869,411	2.107
4	399.713,505 325.869,411	5	399.714,973 325.867,4	2.49
5	399.714,973 325.867,4	6	399.718,054 325.863,18	5.225

Punct început	X / Y	Punct sfârșit	X / Y	Lungime segment (** (m)
6	399.718,054 325.863,18	7	399.893,826 325.955,548	198.564
7	399.893,826 325.955,548	8	399.889,282 325.964,635	10.159
8	399.889,282 325.964,635	9	399.888,761 325.965,677	1.165
9	399.888,761 325.965,677	1	399.711,306 325.872,424	200.466

** Lungimile segmentelor sunt determinate în planul de proiecție Stereo 70 și sunt rotunjite la 1 milimetru.

*** Distanța dintre puncte este formată din segmente cumulate ce sunt mai mici decât valoarea 1 milimetru.

**DATE DESPRE IMOBILUL NR. 4401**

Oficiul de Cadastru și Publicitate Imobiliară DOLJ
 Biroul de Cadastru și Publicitate Imobiliară Craiova

A. Partea I. Descrierea imobilului

TEREN Extravilan

Adresa: Jud. Dolj, T18, P34

Nr. Crt	Nr cadastral Nr. topografic	Suprafața* (mp)	Observații / Referințe
A1		8.700	Sector cadastral:14 Teren neimprejmuit;

B. Partea II. Proprietari și acte

Inscrieri privitoare la dreptul de proprietate și alte drepturi reale	Referințe
/	
Act Notarial nr. Act de partaj voluntar 2641, din 21/08/2012 emis de NP DEFTA EMIL;	
B1	A1
Intabulare, drept de PROPRIETATE, dobandit prin Conventie, cota actuala 1/1, cota initiala 1/1 1) CALIN GEORGEL-IONUT	

C. Partea III. SARCINI .

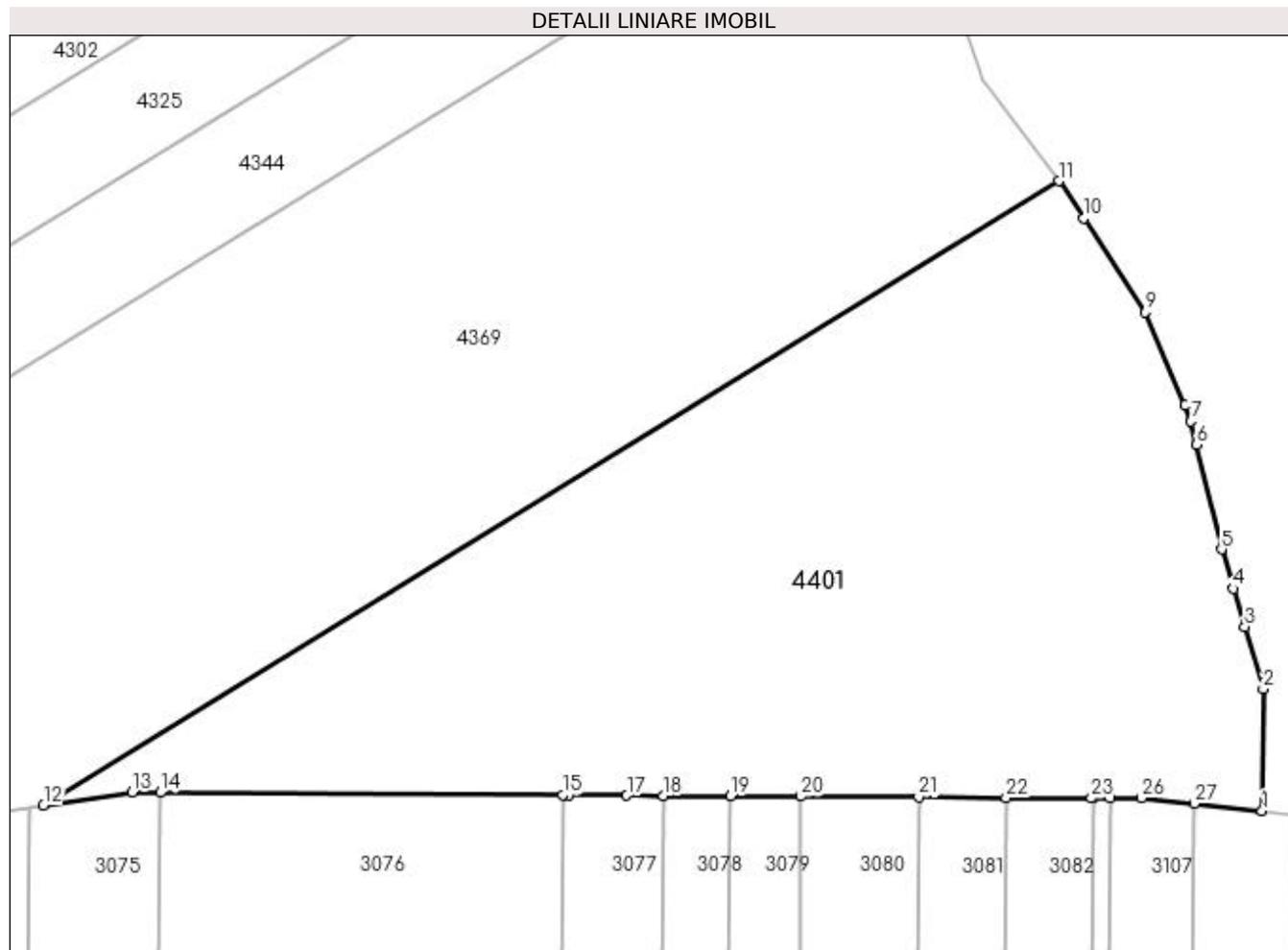
Inscrieri privind dezmembramintele dreptului de proprietate, drepturi reale de garanție și sarcini	Referințe
NU SUNT	

Anexa Nr. 1 La Partea I

Teren

Nr cadastral	Suprafața (mp)*	Observații / Referințe
	8.700	

* Suprafața este determinată în planul de proiecție Stereo 70.



Date referitoare la teren

Crt	Categorie folosință	Intravilan	Suprafața (mp)	Tarla	Parcelă	Nr. topo	Observații / Referințe
1	arabil	NU	8.700	18	34	-	

Lungime Segmente

1) Valorile lungimilor segmentelor sunt obținute din proiecție în plan.

Punct început	X / Y	Punct sfârșit	X / Y	Lungime segment (** (m)
1	400.592,522 325.872,565	2	400.592,693 325.890,823	18.259
3	400.589,943 325.900,075	4	400.588,241 325.905,799	5.972
5	400.586,495 325.911,671	6	400.582,817 325.927,304	16.06
7	400.581,988 325.930,829	8	400.581,019 325.933,171	2.534
9	400.575,226 325.947,169	10	400.566,02 325.961,163	16.75

Punct început	X / Y	Punct sfârșit	X / Y	Lungime segment (** (m)
2	400.592,693 325.890,823	3	400.589,943 325.900,075	9.652
4	400.588,241 325.905,799	5	400.586,495 325.911,671	6.126
6	400.582,817 325.927,304	7	400.581,988 325.930,829	3.621
8	400.581,019 325.933,171	9	400.575,226 325.947,169	15.15
10	400.566,02 325.961,163	11	400.562,344 325.966,751	6.689

Punct început	X / Y	Punct sfârșit	X / Y	Lungime segment (** (m)
11	400.562,344 325.966,751	12	400.411,73 325.873,371	177.213
13	400.424,884 325.875,329	14	400.429,036 325.875,304	4.152
15	400.488,738 325.874,934	16	400.489,64 325.874,928	0.902
17	400.498,254 325.874,875	18	400.503,678 325.874,842	5.424
19	400.513,641 325.874,78	20	400.524,105 325.874,716	10.464
21	400.541,551 325.874,608	22	400.554,516 325.874,527	12.965
23	400.567,179 325.874,449	24	400.567,485 325.874,451	0.306
25	400.569,98 325.874,47	26	400.574,604 325.874,506	4.624
27	400.582,46 325.873,655	1	400.592,522 325.872,565	10.121

Punct început	X / Y	Punct sfârșit	X / Y	Lungime segment (** (m)
12	400.411,73 325.873,371	13	400.424,884 325.875,329	13.299
14	400.429,036 325.875,304	15	400.488,738 325.874,934	59.703
16	400.489,64 325.874,928	17	400.498,254 325.874,875	8.614
18	400.503,678 325.874,842	19	400.513,641 325.874,78	9.963
20	400.524,105 325.874,716	21	400.541,551 325.874,608	17.446
22	400.554,516 325.874,527	23	400.567,179 325.874,449	12.663
24	400.567,485 325.874,451	25	400.569,98 325.874,47	2.495
26	400.574,604 325.874,506	27	400.582,46 325.873,655	7.902

** Lungimile segmentelor sunt determinate în planul de proiecție Stereo 70 și sunt rotunjite la 1 milimetru.

*** Distanța dintre puncte este formată din segmente cumulate ce sunt mai mici decât valoarea 1 milimetru.

**DATE DESPRE IMOBILUL NR. 4407**

Oficiul de Cadastru și Publicitate Imobiliară DOLJ
Biroul de Cadastru și Publicitate Imobiliară Craiova

A. Partea I. Descrierea imobilului

TEREN Extravilan

Adresa: Jud. Dolj, T18, P92/13

Nr. Crt	Nr cadastral Nr. topografic	Suprafața* (mp)	Observații / Referințe
A1		2.504	Sector cadastral:14 Teren neimprejmuit;

B. Partea II. Proprietari și acte

Inscrieri privitoare la dreptul de proprietate și alte drepturi reale	Referințe
/	
Act Administrativ nr. Titlu de proprietate 1449-59556, din 17/11/1998 emis de CJSIPT Dolj;	
B1	A1
Intabulare, drept de PROPRIETATE, dobandit prin Reconstituire, cota actuala 1/1, cota initiala 1/1 1) BADEA ALEXANDRU	

C. Partea III. SARCINI .

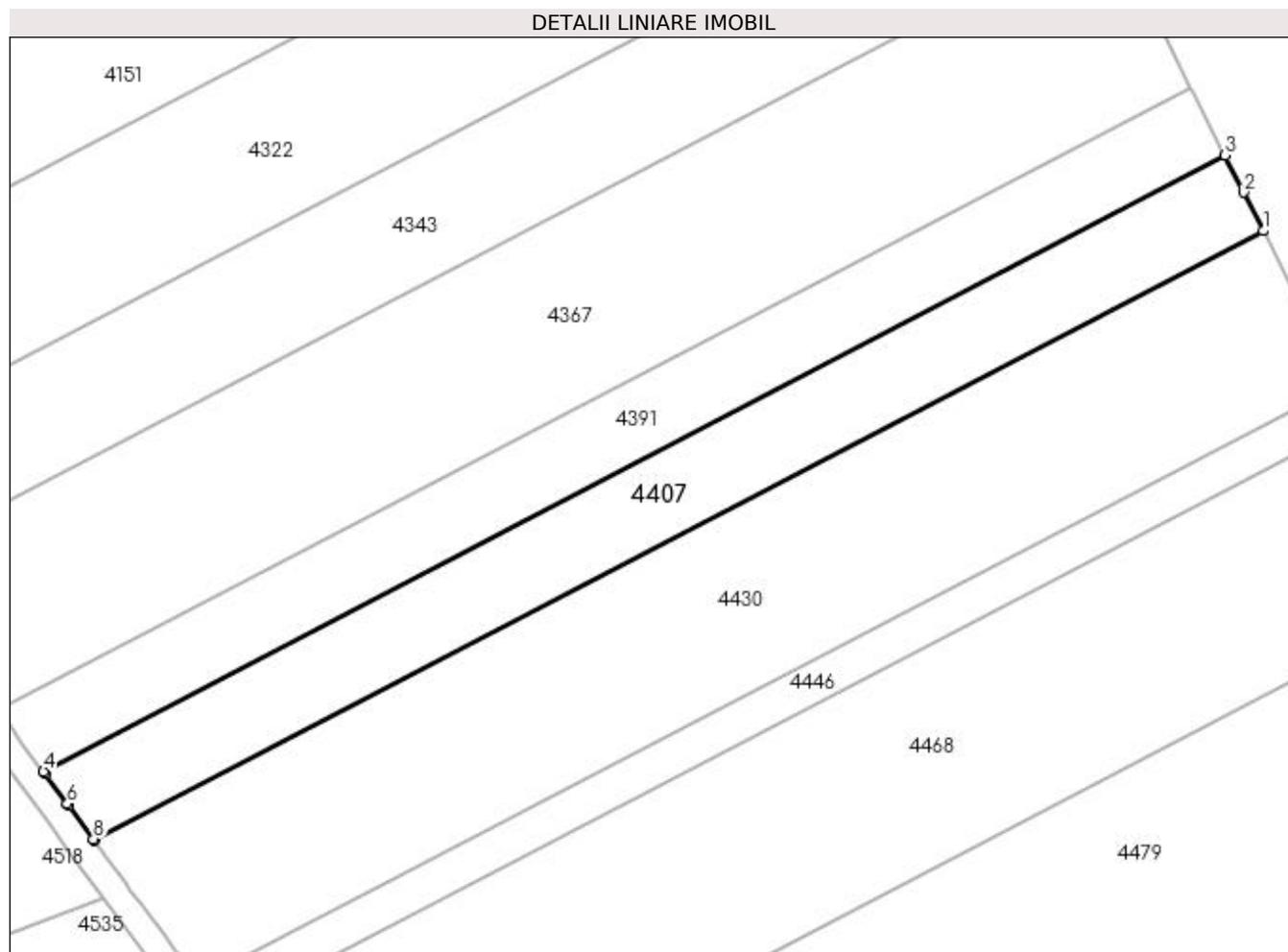
Inscrieri privind dezmembramintele dreptului de proprietate, drepturi reale de garanție și sarcini	Referințe
NU SUNT	

Anexa Nr. 1 La Partea I

Teren

Nr cadastral	Suprafața (mp)*	Observații / Referințe
	2.504	

* Suprafața este determinată în planul de proiecție Stereo 70.



Date referitoare la teren

Crt	Categorie folosință	Intravilan	Suprafața (mp)	Tarla	Parcelă	Nr. topo	Observații / Referințe
1	arabil	NU	2.504	18	92/13	-	

Lungime Segmente

1) Valorile lungimilor segmentelor sunt obținute din proiecție în plan.

Punct început	X / Y	Punct sfârșit	X / Y	Lungime segment (** (m)
1	399.899,497 325.944,206	2	399.896,606 325.949,988	6.464
2	399.896,606 325.949,988	3	399.893,826 325.955,548	6.217
3	399.893,826 325.955,548	4	399.718,054 325.863,18	198.564
4	399.718,054 325.863,18	5	399.718,293 325.862,853	0.405
5	399.718,293 325.862,853	6	399.721,604 325.858,317	5.615

Punct început	X / Y	Punct sfârșit	X / Y	Lungime segment (** (m)
6	399.721,604 325.858,317	7	399.721,818 325.858,024	0.364
7	399.721,818 325.858,024	8	399.725,484 325.853,002	6.217
8	399.725,484 325.853,002	9	399.725,61 325.852,828	0.215
9	399.725,61 325.852,828	1	399.899,497 325.944,206	196.435

** Lungimile segmentelor sunt determinate în planul de proiecție Stereo 70 și sunt rotunjite la 1 milimetru.

*** Distanța dintre puncte este formată din segmente cumulate ce sunt mai mici decât valoarea 1 milimetru.

**DATE DESPRE IMOBILUL NR. 4410**

Oficiul de Cadastru și Publicitate Imobiliară DOLJ
Biroul de Cadastru și Publicitate Imobiliară Craiova

A. Partea I. Descrierea imobilului

TEREN Extravilan

Adresa: Jud. Dolj, T18, P43

Nr. Crt	Nr cadastral Nr. topografic	Suprafața* (mp)	Observații / Referințe
A1		4.832	Sector cadastral:14 Teren neimprejmuit;

B. Partea II. Proprietari și acte

Inscrieri privitoare la dreptul de proprietate și alte drepturi reale	Referințe
/	
Act Administrativ nr. Titlu de proprietate 519-60677, din 28/01/1997 emis de CJSIPT Dolj;	
B1	A1
Intabulare, drept de PROPRIETATE, dobandit prin Reconstituire, cota actuala 1/1, cota initiala 1/1 1) ANCUȚA ION DEFUNCT:Da	

C. Partea III. SARCINI .

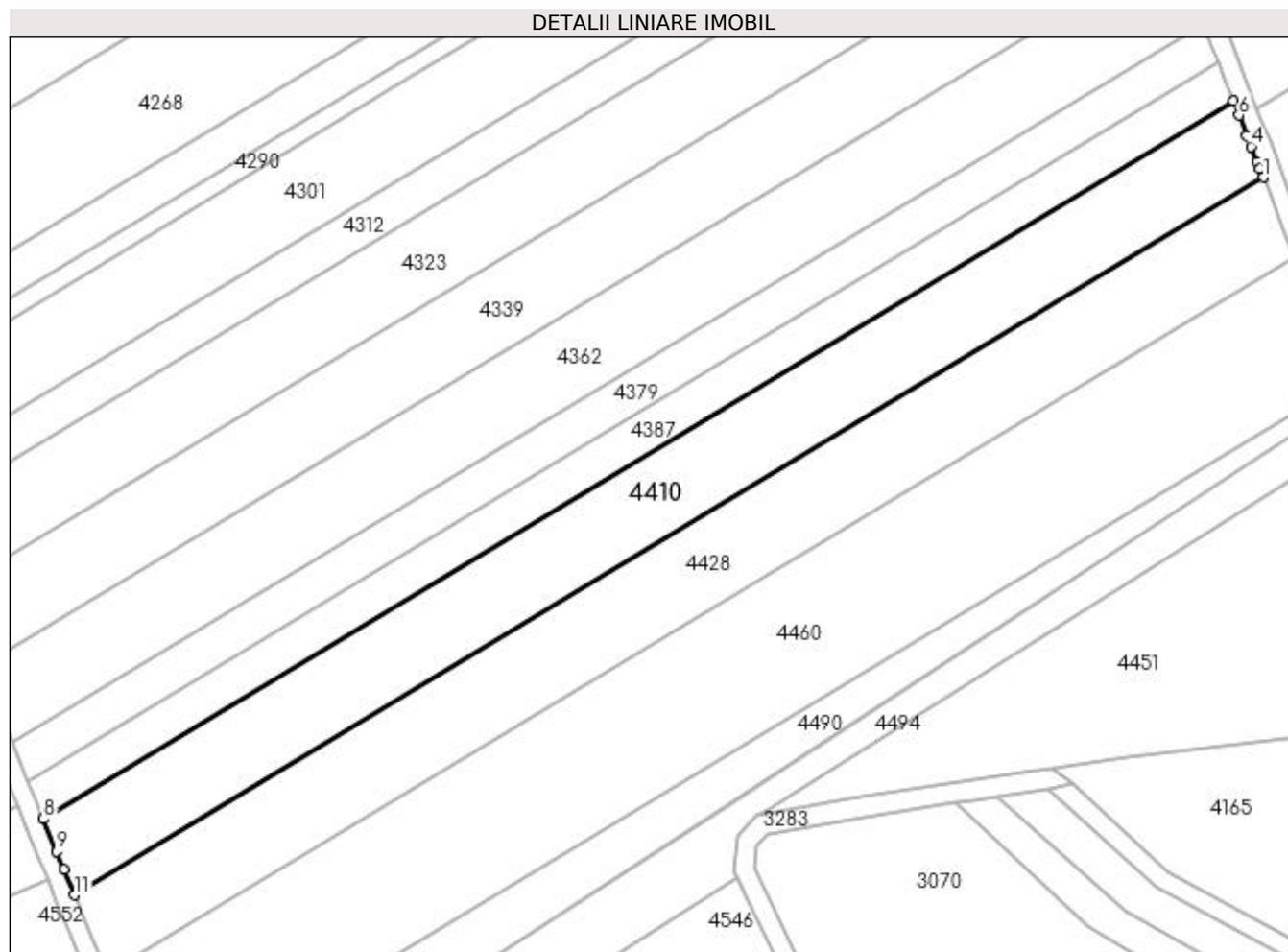
Inscrieri privind dezmembramintele dreptului de proprietate, drepturi reale de garanție și sarcini	Referințe
NU SUNT	

Anexa Nr. 1 La Partea I

Teren

Nr cadastral	Suprafața (mp)*	Observații / Referințe
	4.832	

* Suprafața este determinată în planul de proiecție Stereo 70.



Date referitoare la teren

Crt	Categorie folosință	Intra vilan	Suprafața (mp)	Tarla	Parcelă	Nr. topo	Observații / Referințe
1	arabil	NU	4.832	18	43	-	

Lungime Segmente

1) Valorile lungimilor segmentelor sunt obținute din proiecție în plan.

Punct început	X / Y	Punct sfârșit	X / Y	Lungime segment (** (m)
1	400.247,223 325.970,39	2	400.246,498 325.972,247	1.993
2	400.246,498 325.972,247	3	400.245,956 325.973,638	1.493
3	400.245,956 325.973,638	4	400.244,715 325.976,82	3.416
4	400.244,715 325.976,82	5	400.243,816 325.979,124	2.473
5	400.243,816 325.979,124	6	400.242,2 325.983,268	4.449

Punct început	X / Y	Punct sfârșit	X / Y	Lungime segment (** (m)
6	400.242,2 325.983,268	7	400.241,006 325.986,33	3.286
7	400.241,006 325.986,33	8	399.995,904 325.837,185	286.913
8	399.995,904 325.837,185	9	399.998,659 325.830,432	7.293
9	399.998,659 325.830,432	10	400.000,161 325.826,749	3.977
10	400.000,161 325.826,749	11	400.002,35 325.821,384	5.795
11	400.002,35 325.821,384	1	400.247,223 325.970,39	286.645

** Lungimile segmentelor sunt determinate în planul de proiecție Stereo 70 și sunt rotunjite la 1 milimetru.

*** Distanța dintre puncte este formată din segmente cumulate ce sunt mai mici decât valoarea 1 milimetru.

**DATE DESPRE IMOBILUL NR. 4413**

Oficiul de Cadastru și Publicitate Imobiliară DOLJ
Biroul de Cadastru și Publicitate Imobiliară Craiova

A. Partea I. Descrierea imobilului

TEREN Extravilan

Adresa: Jud. Dolj, T18, P193

Nr. Crt	Nr cadastral Nr. topografic	Suprafața* (mp)	Observații / Referințe
A1		9.500	Sector cadastral:14 Teren neimprejmuit;

B. Partea II. Proprietari și acte

Inscrieri privitoare la dreptul de proprietate și alte drepturi reale	Referințe
/	
Act Administrativ nr. Titlu de proprietate 698-48128, din 18/02/1997 emis de CJSIPT Dolj;	
B1	A1
Intabulare, drept de PROPRIETATE, dobandit prin Reconstituire, cota actuala 1/1, cota initiala 1/1 1) PURCĂREA AURICA	

C. Partea III. SARCINI .

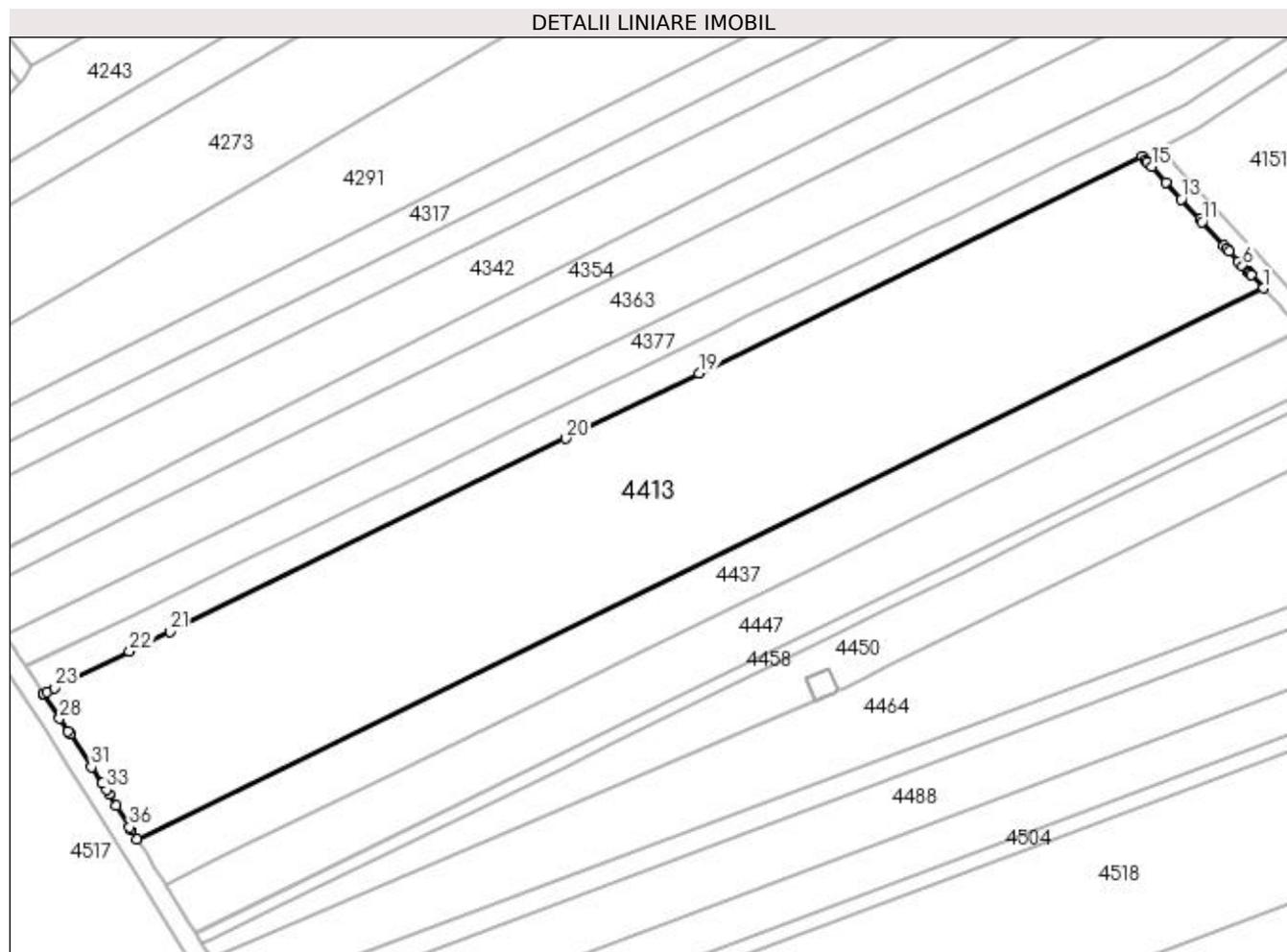
Inscrieri privind dezmembramintele dreptului de proprietate, drepturi reale de garanție și sarcini	Referințe
NU SUNT	

Anexa Nr. 1 La Partea I

Teren

Nr cadastral	Suprafața (mp)*	Observații / Referințe
	9.500	

* Suprafața este determinată în planul de proiecție Stereo 70.



Date referitoare la teren

Crt	Categorie folosință	Intravilan	Suprafața (mp)	Tarla	Parcelă	Nr. topo	Observații / Referințe
1	arabil	NU	9.500	18	193	-	

Lungime Segmente

1) Valorile lungimilor segmentelor sunt obținute din proiecție în plan.

Punct început	X / Y	Punct sfârșit	X / Y	Lungime segment (** (m)
1	399.646,327 325.946,404	2	399.643,788 325.949,185	3.765
3	399.643,343 325.949,672	4	399.643,237 325.949,788	0.157
5	399.643,108 325.949,929	6	399.641,98 325.951,164	1.673
7	399.641,085 325.952,144	8	399.639,198 325.954,211	2.798
9	399.638,662 325.954,799	10	399.638,08 325.955,436	0.863

Punct început	X / Y	Punct sfârșit	X / Y	Lungime segment (** (m)
2	399.643,788 325.949,185	3	399.643,343 325.949,672	0.661
4	399.643,237 325.949,788	5	399.643,108 325.949,929	0.19
6	399.641,98 325.951,164	7	399.641,085 325.952,144	1.327
8	399.639,198 325.954,211	9	399.638,662 325.954,799	0.796
10	399.638,08 325.955,436	11	399.633,464 325.960,49	6.844

Punct început	X / Y	Punct sfârșit	X / Y	Lungime segment (** (m)
11	399.633,464 325.960,49	12	399.632,99 325.961,01	0.704
13	399.629,047 325.965,328	14	399.625,774 325.968,911	4.853
15	399.622,763 325.972,208	16	399.621,779 325.973,286	1.459
17	399.621,406 325.973,695	18	399.620,827 325.974,329	0.858
19	399.527,452 325.928,346	20	399.499,33 325.914,498	31.347
21	399.415,938 325.873,432	22	399.407,42 325.869,237	9.495
23	399.391,682 325.861,487	24	399.390,037 325.860,677	1.834
25	399.389,3 325.860,314	26	399.389,35 325.860,237	0.092
27	399.389,488 325.860,024	28	399.392,732 325.855,029	5.956
29	399.394,496 325.852,311	30	399.394,959 325.851,599	0.849
31	399.399,407 325.844,748	32	399.401,696 325.841,224	4.202
33	399.402,538 325.839,927	34	399.403,11 325.839,0	1.089
35	399.404,646 325.836,511	36	399.407,452 325.831,963	5.344
37	399.407,822 325.831,364	38	399.409,012 325.829,435	2.267

Punct început	X / Y	Punct sfârșit	X / Y	Lungime segment (** (m)
12	399.632,99 325.961,01	13	399.629,047 325.965,328	5.847
14	399.625,774 325.968,911	15	399.622,763 325.972,208	4.465
16	399.621,779 325.973,286	17	399.621,406 325.973,695	0.554
18	399.620,827 325.974,329	19	399.527,452 325.928,346	104.083
20	399.499,33 325.914,498	21	399.415,938 325.873,432	92.955
22	399.407,42 325.869,237	23	399.391,682 325.861,487	17.542
24	399.390,037 325.860,677	25	399.389,3 325.860,314	0.821
26	399.389,35 325.860,237	27	399.389,488 325.860,024	0.254
28	399.392,732 325.855,029	29	399.394,496 325.852,311	3.241
30	399.394,959 325.851,599	31	399.399,407 325.844,748	8.168
32	399.401,696 325.841,224	33	399.402,538 325.839,927	1.546
34	399.403,11 325.839,0	35	399.404,646 325.836,511	2.925
36	399.407,452 325.831,963	37	399.407,822 325.831,364	0.704
38	399.409,012 325.829,435	1	399.646,327 325.946,404	264.576

** Lungimile segmentelor sunt determinate în planul de proiecție Stereo 70 și sunt rotunjite la 1 milimetru.

*** Distanța dintre puncte este formată din segmente cumulate ce sunt mai mici decât valoarea 1 milimetru.

**DATE DESPRE IMOBILUL NR. 4428**

Oficiul de Cadastru și Publicitate Imobiliară DOLJ
Biroul de Cadastru și Publicitate Imobiliară Craiova

A. Partea I. Descrierea imobilului

TEREN Extravilan

Adresa: Jud. Dolj, T18, P42

Nr. Crt	Nr cadastral Nr. topografic	Suprafața* (mp)	Observații / Referințe
A1		4.999	Sector cadastral:14 Teren neimprejmuit;

B. Partea II. Proprietari și acte

Inscrieri privitoare la dreptul de proprietate și alte drepturi reale	Referințe
/	
Act Administrativ nr. Titlu de proprietate 1342-59364, din 12/11/1998 emis de CJSIPT Dolj;	
B1	A1
Intabulare, drept de PROPRIETATE, dobandit prin Reconstituire, cota actuala 1/1, cota initiala 1/1	
1) TĂLĂBAN CONSTANTINA DEFUNCT:Da	

C. Partea III. SARCINI .

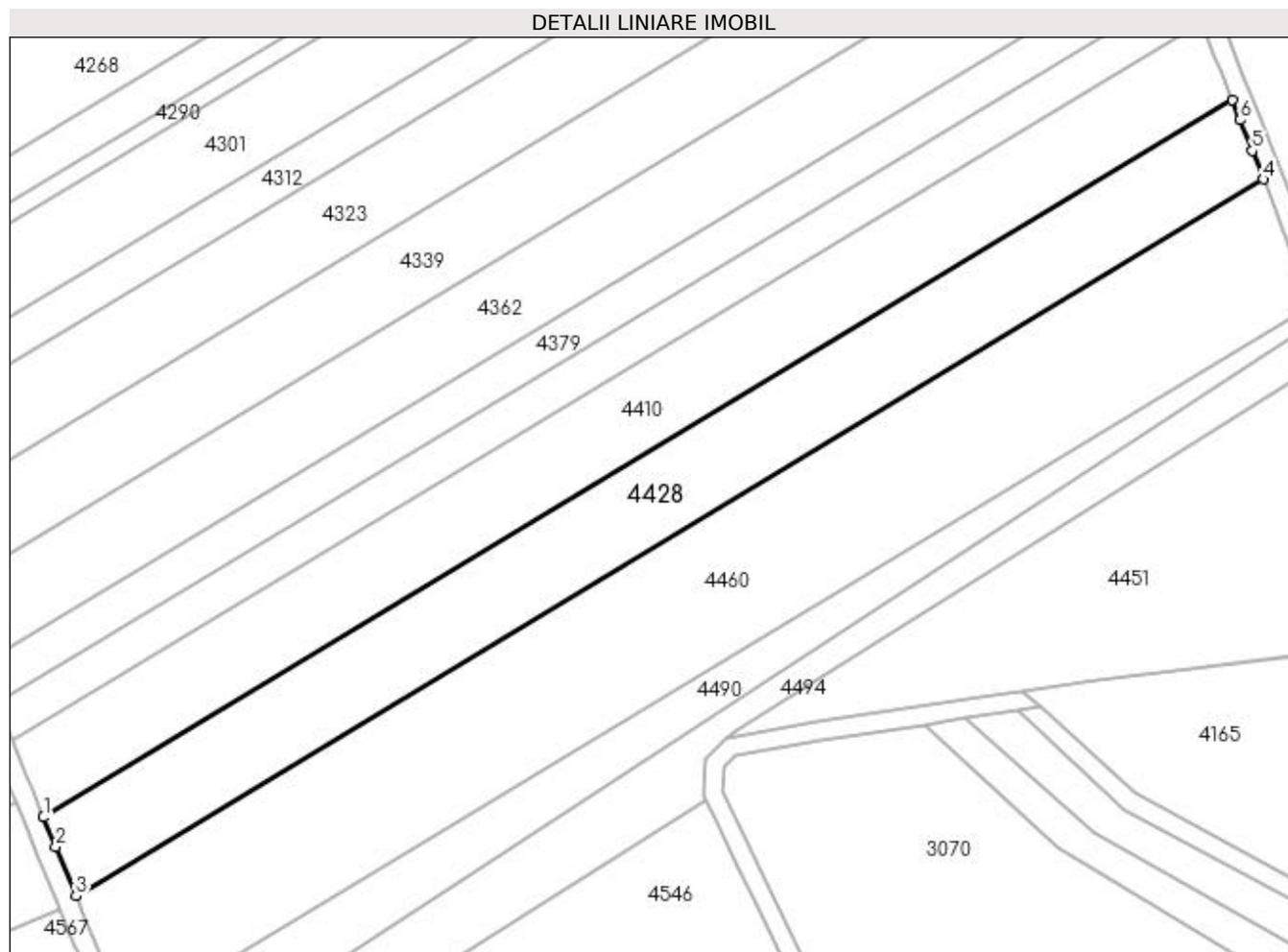
Inscrieri privind dezmembramintele dreptului de proprietate, drepturi reale de garanție și sarcini	Referințe
NU SUNT	

Anexa Nr. 1 La Partea I

Teren

Nr cadastral	Suprafața (mp)*	Observații / Referințe
	4.999	

* Suprafața este determinată în planul de proiecție Stereo 70.



Date referitoare la teren

Crt	Categorie folosință	Intra vilan	Suprafața (mp)	Tarla	Parcelă	Nr. topo	Observații / Referințe
1	arabil	NU	4.999	18	42	-	

Lungime Segmente

1) Valorile lungimilor segmentelor sunt obținute din proiecție în plan.

Punct început	X / Y	Punct sfârșit	X / Y	Lungime segment (** (m)
1	400.002,35 325.821,384	2	400.004,865 325.815,219	6.658
2	400.004,865 325.815,219	3	400.009,026 325.805,021	11.014
3	400.009,026 325.805,021	4	400.253,661 325.953,883	286.367
4	400.253,661 325.953,883	5	400.251,361 325.959,779	6.329
5	400.251,361 325.959,779	6	400.248,876 325.966,15	6.839

Punct început	X / Y	Punct sfârșit	X / Y	Lungime segment (** (m)
6	400.248,876 325.966,15	7	400.247,223 325.970,39	4.551
7	400.247,223 325.970,39	1	400.002,35 325.821,384	286.645

** Lungimile segmentelor sunt determinate în planul de proiecție Stereo 70 și sunt rotunjite la 1 milimetru.

*** Distanța dintre puncte este formată din segmente cumulate ce sunt mai mici decât valoarea 1 milimetru.

**DATE DESPRE IMOBILUL NR. 4430**

Oficiul de Cadastru și Publicitate Imobiliară DOLJ
Biroul de Cadastru și Publicitate Imobiliară Craiova

A. Partea I. Descrierea imobilului

TEREN Extravilan

Adresa: Jud. Dolj, T18, P92/12

Nr. Crt	Nr cadastral Nr. topografic	Suprafața* (mp)	Observații / Referințe
A1		5.000	Sector cadastral:14 Teren neimprejmuit;

B. Partea II. Proprietari și acte

Inscrieri privitoare la dreptul de proprietate și alte drepturi reale	Referințe
/	
Act Administrativ nr. Titlu de proprietate 1331-59364, din 12/11/1998 emis de CJSIPT Dolj;	
B1	A1
Intabulare, drept de PROPRIETATE, dobandit prin Reconstituire, cota actuala 1/1, cota initiala 1/1 1) IONESCU ELENA	

C. Partea III. SARCINI .

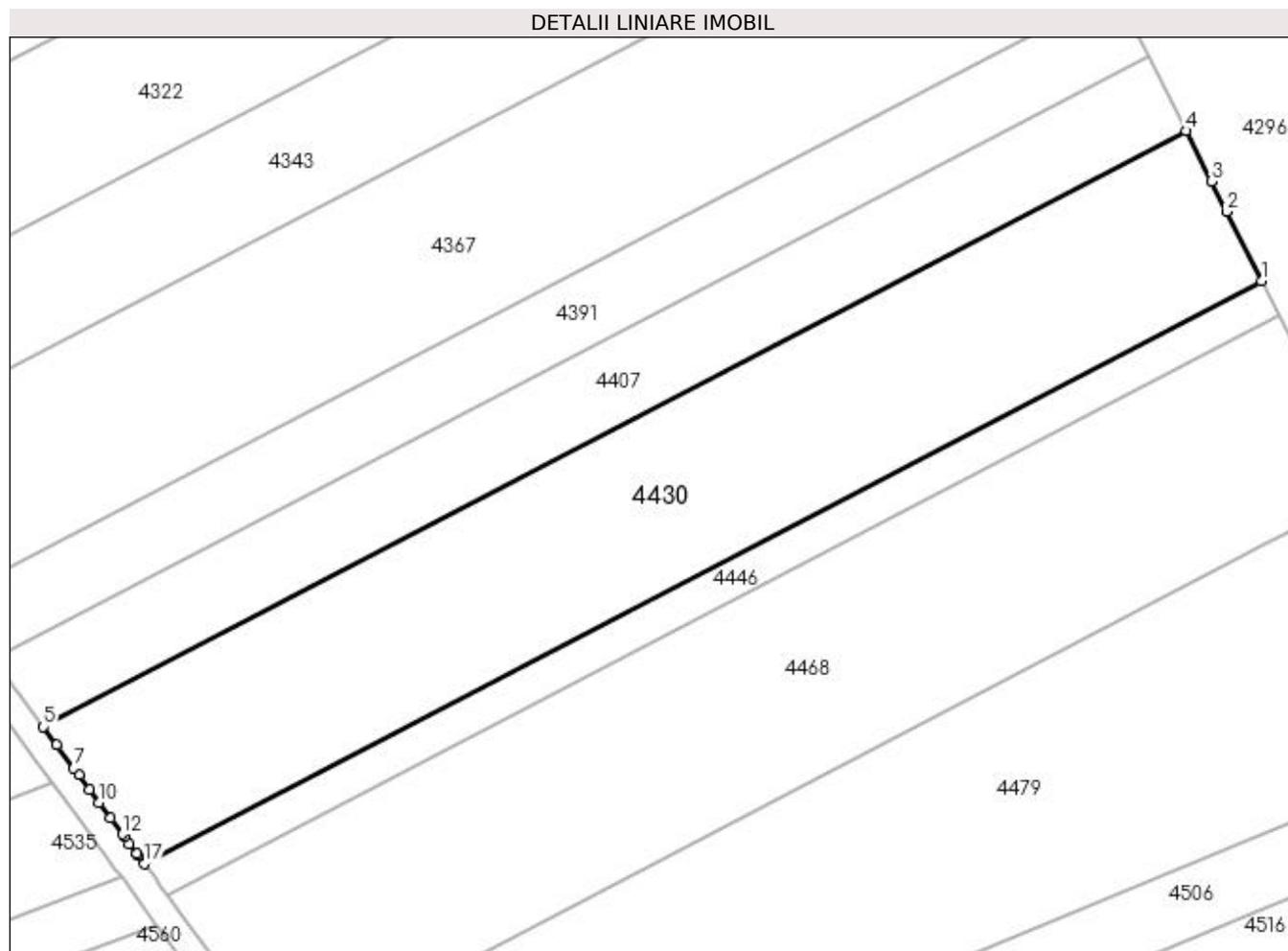
Inscrieri privind dezmembramintele dreptului de proprietate, drepturi reale de garanție și sarcini	Referințe
NU SUNT	

Anexa Nr. 1 La Partea I

Teren

Nr cadastral	Suprafața (mp)*	Observații / Referințe
	5.000	

* Suprafața este determinată în planul de proiecție Stereo 70.



Date referitoare la teren

Crt	Categorie folosință	Intravilan	Suprafața (mp)	Tarla	Parcelă	Nr. topo	Observații / Referințe
1	arabil	NU	5.000	18	92/12	-	

Lungime Segmente

1) Valorile lungimilor segmentelor sunt obținute din proiecție în plan.

Punct început	X / Y	Punct sfârșit	X / Y	Lungime segment (** (m)
1	399.911,01 325.921,182	2	399.905,669 325.931,864	11.943
2	399.905,669 325.931,864	3	399.903,353 325.936,494	5.177
3	399.903,353 325.936,494	4	399.899,497 325.944,206	8.622
4	399.899,497 325.944,206	5	399.725,61 325.852,828	196.435
5	399.725,61 325.852,828	6	399.727,652 325.850,032	3.462

Punct început	X / Y	Punct sfârșit	X / Y	Lungime segment (** (m)
6	399.727,652 325.850,032	7	399.730,245 325.846,48	4.398
7	399.730,245 325.846,48	8	399.731,023 325.845,414	1.32
8	399.731,023 325.845,414	9	399.732,632 325.843,21	2.728
9	399.732,632 325.843,21	10	399.734,078 325.841,23	2.452
10	399.734,078 325.841,23	11	399.735,854 325.838,797	3.012
11	399.735,854 325.838,797	12	399.737,64 325.836,349	3.03
12	399.737,64 325.836,349	13	399.737,937 325.835,943	0.503
13	399.737,937 325.835,943	14	399.738,716 325.834,876	1.32
14	399.738,716 325.834,876	15	399.739,773 325.833,427	1.794
15	399.739,773 325.833,427	16	399.739,988 325.833,133	0.364
16	399.739,988 325.833,133	17	399.740,95 325.831,815	1.632
17	399.740,95 325.831,815	1	399.911,01 325.921,182	192.111

** Lungimile segmentelor sunt determinate în planul de proiecție Stereo 70 și sunt rotunjite la 1 milimetru.

*** Distanța dintre puncte este formată din segmente cumulate ce sunt mai mici decât valoarea 1 milimetru.

**DATE DESPRE IMOBILUL NR. 4437**

Oficiul de Cadastru și Publicitate Imobiliară DOLJ
Biroul de Cadastru și Publicitate Imobiliară Craiova

A. Partea I. Descrierea imobilului

TEREN Extravilan

Adresa: Jud. Dolj, T18, P192

Nr. Crt	Nr cadastral Nr. topografic	Suprafața* (mp)	Observații / Referințe
A1		3.011	Sector cadastral:14 Teren neimprejmuit;

B. Partea II. Proprietari și acte

Inscrieri privitoare la dreptul de proprietate și alte drepturi reale	Referințe
/	
Act Notarial nr. Act de partaj succesoral 474, din 27/01/2021 emis de NP Diaconu Cristian;	
B1	A1
Intabulare, drept de PROPRIETATE, dobandit prin lesire Din Indiviziune, cota actuala 1/1, cota initiala 1/1 1) TANASOIU ION	

C. Partea III. SARCINI .

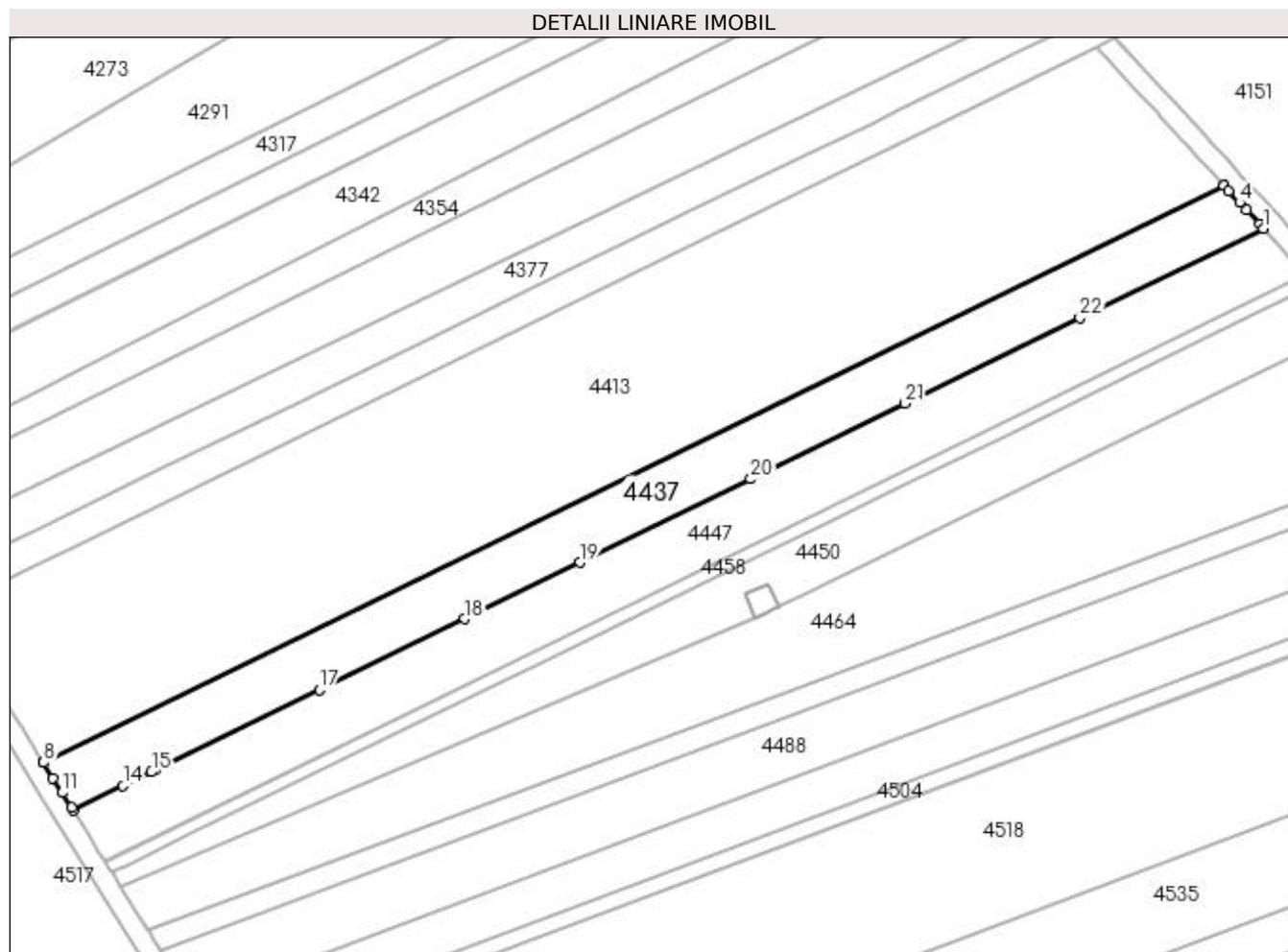
Inscrieri privind dezmembramintele dreptului de proprietate, drepturi reale de garanție și sarcini	Referințe
NU SUNT	

Anexa Nr. 1 La Partea I

Teren

Nr cadastral	Suprafața (mp)*	Observații / Referințe
	3.011	

* Suprafața este determinată în planul de proiecție Stereo 70.



Date referitoare la teren

Crt	Categorie folosință	Intra vilan	Suprafața (mp)	Tarla	Parcelă	Nr. topo	Observații / Referințe
1	arabil	NU	3.011	18	192	-	

Lungime Segmente

1) Valorile lungimilor segmentelor sunt obținute din proiecție în plan.

Punct început	X / Y	Punct sfârșit	X / Y	Lungime segment (** (m)
1	399.654,284 325.937,691	2	399.653,532 325.938,514	1.115
3	399.650,91 325.941,386	4	399.649,528 325.942,899	2.05
5	399.647,365 325.945,267	6	399.646,359 325.946,37	1.492
7	399.646,327 325.946,404	8	399.409,012 325.829,435	264.576
9	399.409,036 325.829,396	10	399.410,954 325.826,288	3.653

Punct început	X / Y	Punct sfârșit	X / Y	Lungime segment (** (m)
2	399.653,532 325.938,514	3	399.650,91 325.941,386	3.888
4	399.649,528 325.942,899	5	399.647,365 325.945,267	3.207
6	399.646,359 325.946,37	7	399.646,327 325.946,404	0.047
8	399.409,012 325.829,435	9	399.409,036 325.829,396	0.046
10	399.410,954 325.826,288	11	399.412,775 325.823,336	3.469

Punct început	X / Y	Punct sfârșit	X / Y	Lungime segment (** (m)
11	399.412,775 325.823,336	12	399.414,637 325.820,319	3.545
13	399.414,99 325.819,746	14	399.425,021 325.824,69	11.183
15	399.430,727 325.827,503	16	399.431,465 325.827,867	0.823
17	399.464,46 325.844,129	18	399.493,662 325.858,523	32.556
19	399.516,847 325.869,95	20	399.551,228 325.886,896	38.33
21	399.582,252 325.902,188	22	399.617,392 325.919,508	39.176

Punct început	X / Y	Punct sfârșit	X / Y	Lungime segment (** (m)
12	399.414,637 325.820,319	13	399.414,99 325.819,746	0.673
14	399.425,021 325.824,69	15	399.430,727 325.827,503	6.361
16	399.431,465 325.827,867	17	399.464,46 325.844,129	36.785
18	399.493,662 325.858,523	19	399.516,847 325.869,95	25.849
20	399.551,228 325.886,896	21	399.582,252 325.902,188	34.588
22	399.617,392 325.919,508	1	399.654,284 325.937,691	41.13

** Lungimile segmentelor sunt determinate în planul de proiecție Stereo 70 și sunt rotunjite la 1 milimetru.

*** Distanța dintre puncte este formată din segmente cumulate ce sunt mai mici decât valoarea 1 milimetru.

**DATE DESPRE IMOBILUL NR. 4446**

Oficiul de Cadastru și Publicitate Imobiliară DOLJ
Biroul de Cadastru și Publicitate Imobiliară Craiova

A. Partea I. Descrierea imobilului

TEREN Extravilan

Adresa: Jud. Dolj, T18, P92/11

Nr. Crt	Nr cadastral Nr. topografic	Suprafața* (mp)	Observații / Referințe
A1		1.140	Sector cadastral:14 Teren neimprejmuit;

B. Partea II. Proprietari și acte

Inscrieri privitoare la dreptul de proprietate și alte drepturi reale	Referințe
/	
Act Administrativ nr. Titlu de proprietate 2789, din 02/12/2004 emis de CJSIPT Dolj;	
B1	A1
Intabulare, drept de PROPRIETATE, dobandit prin Reconstituire, cota actuala 1/1, cota initiala 1/1 1) SABIE DUMITRU	

C. Partea III. SARCINI .

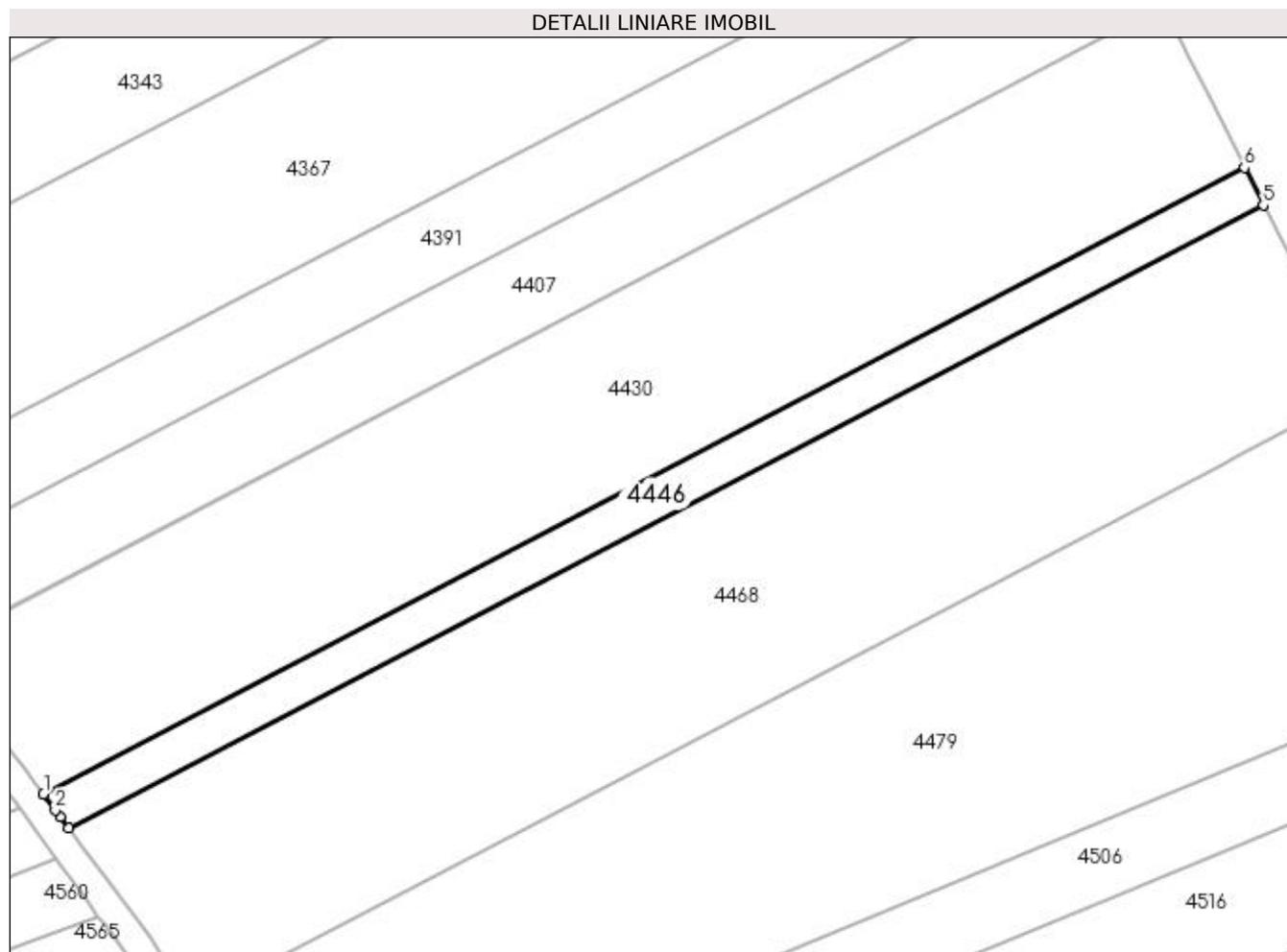
Inscrieri privind dezmembramintele dreptului de proprietate, drepturi reale de garanție și sarcini	Referințe
NU SUNT	

Anexa Nr. 1 La Partea I

Teren

Nr cadastral	Suprafața (mp)*	Observații / Referințe
	1.140	

* Suprafața este determinată în planul de proiecție Stereo 70.



Date referitoare la teren

Crt	Categorie folosință	Intra vilan	Suprafața (mp)	Tarla	Parcelă	Nr. topo	Observații / Referințe
1	arabil	NU	1.140	18	92/11	-	

Lungime Segmente

1) Valorile lungimilor segmentelor sunt obținute din proiecție în plan.

Punct început	X / Y	Punct sfârșit	X / Y	Lungime segment (** (m)
1	399.740,95 325.831,815	2	399.742,626 325.829,519	2.842
2	399.742,626 325.829,519	3	399.743,322 325.828,565	1.181
3	399.743,322 325.828,565	4	399.744,496 325.826,958	1.991
4	399.744,496 325.826,958	5	399.913,672 325.915,859	191.112
5	399.913,672 325.915,859	6	399.911,01 325.921,182	5.951

Punct început	X / Y	Punct sfârșit	X / Y	Lungime segment (** (m)
6	399.911,01 325.921,182	1	399.740,95 325.831,815	192.111

** Lungimile segmentelor sunt determinate în planul de proiecție Stereo 70 și sunt rotunjite la 1 milimetru.

*** Distanța dintre puncte este formată din segmente cumulate ce sunt mai mici decât valoarea 1 milimetru.

**DATE DESPRE IMOBILUL NR. 4447**

Oficiul de Cadastru și Publicitate Imobiliară DOLJ
Biroul de Cadastru și Publicitate Imobiliară Craiova

A. Partea I. Descrierea imobilului

TEREN Extravilan

Adresa: Jud. Dolj, T18, P191

Nr. Crt	Nr cadastral Nr. topografic	Suprafața* (mp)	Observații / Referințe
A1		3.263	Sector cadastral:14 Teren neimprejmuit;

B. Partea II. Proprietari și acte

Inscrieri privitoare la dreptul de proprietate și alte drepturi reale		Referințe
/		
Act Notarial nr. Act de partaj voluntar de bunuri comune 3254, din 13/09/2018 emis de NP Defta Florentin-Leonard;		
B1	Intabulare, drept de PROPRIETATE, dobandit prin lesire Din Indiviziune, cota actuala 1/1, cota initiala 1/1 1) PURCAREA COSTEL	A1

C. Partea III. SARCINI .

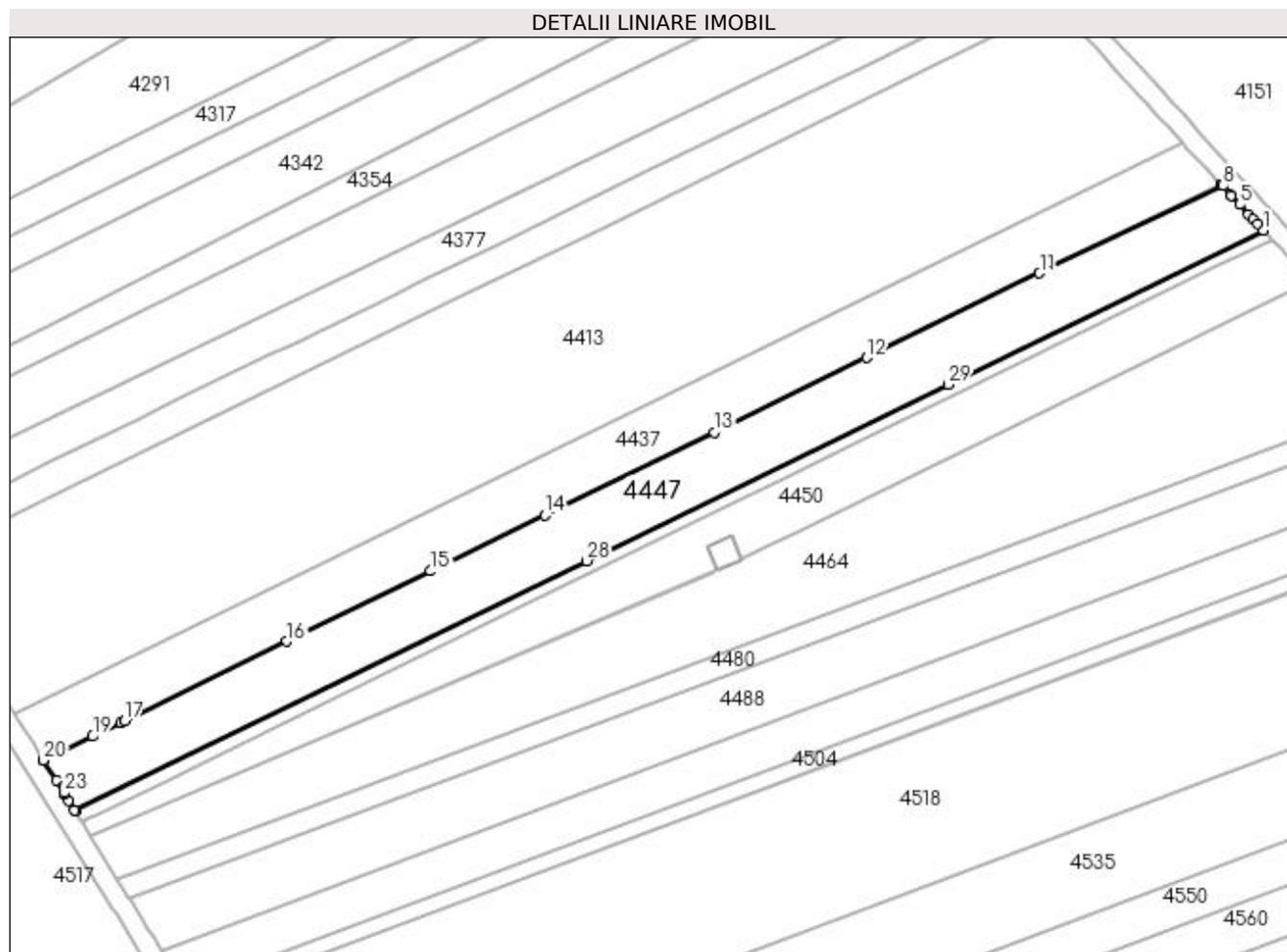
Inscrieri privind dezmembramintele dreptului de proprietate, drepturi reale de garanție și sarcini	Referințe
NU SUNT	

Anexa Nr. 1 La Partea I

Teren

Nr cadastral	Suprafața (mp)*	Observații / Referințe
	3.263	

* Suprafața este determinată în planul de proiecție Stereo 70.



Date referitoare la teren

Crt	Categorie folosință	Intra vilan	Suprafața (mp)	Tarla	Parcelă	Nr. topo	Observații / Referințe
1	arabil	NU	3.263	18	191	-	

Lungime Segmente

1) Valorile lungimilor segmentelor sunt obținute din proiecție în plan.

Punct început	X / Y	Punct sfârșit	X / Y	Lungime segment (** (m)
1	399.662,833 325.928,329	2	399.661,668 325.929,605	1.727
3	399.660,753 325.930,607	4	399.659,833 325.931,615	1.364
5	399.658,022 325.933,598	6	399.656,324 325.935,458	2.518
7	399.656,147 325.935,651	8	399.654,549 325.937,401	2.37
9	399.654,316 325.937,656	10	399.654,284 325.937,691	0.047

Punct început	X / Y	Punct sfârșit	X / Y	Lungime segment (** (m)
2	399.661,668 325.929,605	3	399.660,753 325.930,607	1.358
4	399.659,833 325.931,615	5	399.658,022 325.933,598	2.686
6	399.656,324 325.935,458	7	399.656,147 325.935,651	0.262
8	399.654,549 325.937,401	9	399.654,316 325.937,656	0.346
10	399.654,284 325.937,691	11	399.617,392 325.919,508	41.13

Punct început	X / Y	Punct sfârșit	X / Y	Lungime segment (** (m)
11	399.617,392 325.919,508	12	399.582,252 325.902,188	39.176
13	399.551,228 325.886,896	14	399.516,847 325.869,95	38.33
15	399.493,662 325.858,523	16	399.464,46 325.844,129	32.556
17	399.431,465 325.827,867	18	399.430,727 325.827,503	0.823
19	399.425,021 325.824,69	20	399.414,99 325.819,746	11.183
21	399.415,014 325.819,708	22	399.417,539 325.815,616	4.809
23	399.419,074 325.813,128	24	399.419,259 325.812,829	0.352
25	399.420,045 325.811,555	26	399.421,273 325.809,565	2.338
27	399.421,414 325.809,337	28	399.525,386 325.860,583	115.916
29	399.598,756 325.896,746	1	399.662,833 325.928,329	71.438

Punct început	X / Y	Punct sfârșit	X / Y	Lungime segment (** (m)
12	399.582,252 325.902,188	13	399.551,228 325.886,896	34.588
14	399.516,847 325.869,95	15	399.493,662 325.858,523	25.849
16	399.464,46 325.844,129	17	399.431,465 325.827,867	36.785
18	399.430,727 325.827,503	19	399.425,021 325.824,69	6.361
20	399.414,99 325.819,746	21	399.415,014 325.819,708	0.045
22	399.417,539 325.815,616	23	399.419,074 325.813,128	2.923
24	399.419,259 325.812,829	25	399.420,045 325.811,555	1.497
26	399.421,273 325.809,565	27	399.421,414 325.809,337	0.268
28	399.525,386 325.860,583	29	399.598,756 325.896,746	81.798

** Lungimile segmentelor sunt determinate în planul de proiecție Stereo 70 și sunt rotunjite la 1 milimetru.

*** Distanța dintre puncte este formată din segmente cumulate ce sunt mai mici decât valoarea 1 milimetru.

**DATE DESPRE IMOBILUL NR. 4450**

Oficiul de Cadastru și Publicitate Imobiliară DOLJ
 Biroul de Cadastru și Publicitate Imobiliară Craiova

A. Partea I. Descrierea imobilului

TEREN Extravilan

Adresa: Jud. Dolj, T18, P189

Nr. Crt	Nr cadastral Nr. topografic	Suprafața* (mp)	Observații / Referințe
A1		2.400	Sector cadastral:14 Teren neimprejmuit;

B. Partea II. Proprietari și acte

Inscrieri privitoare la dreptul de proprietate și alte drepturi reale	Referințe
/	
Act Administrativ nr. Titlu de proprietate 328-44708, din 24/04/1996 emis de CJSIPT Dolj;	
B1	A1
Intabulare, drept de PROPRIETATE, dobandit prin Reconstituire, cota actuala 1/1, cota initiala 1/1	
1) MIHALACHE IOANA	

C. Partea III. SARCINI .

Inscrieri privind dezmembramintele dreptului de proprietate, drepturi reale de garanție și sarcini	Referințe
NU SUNT	

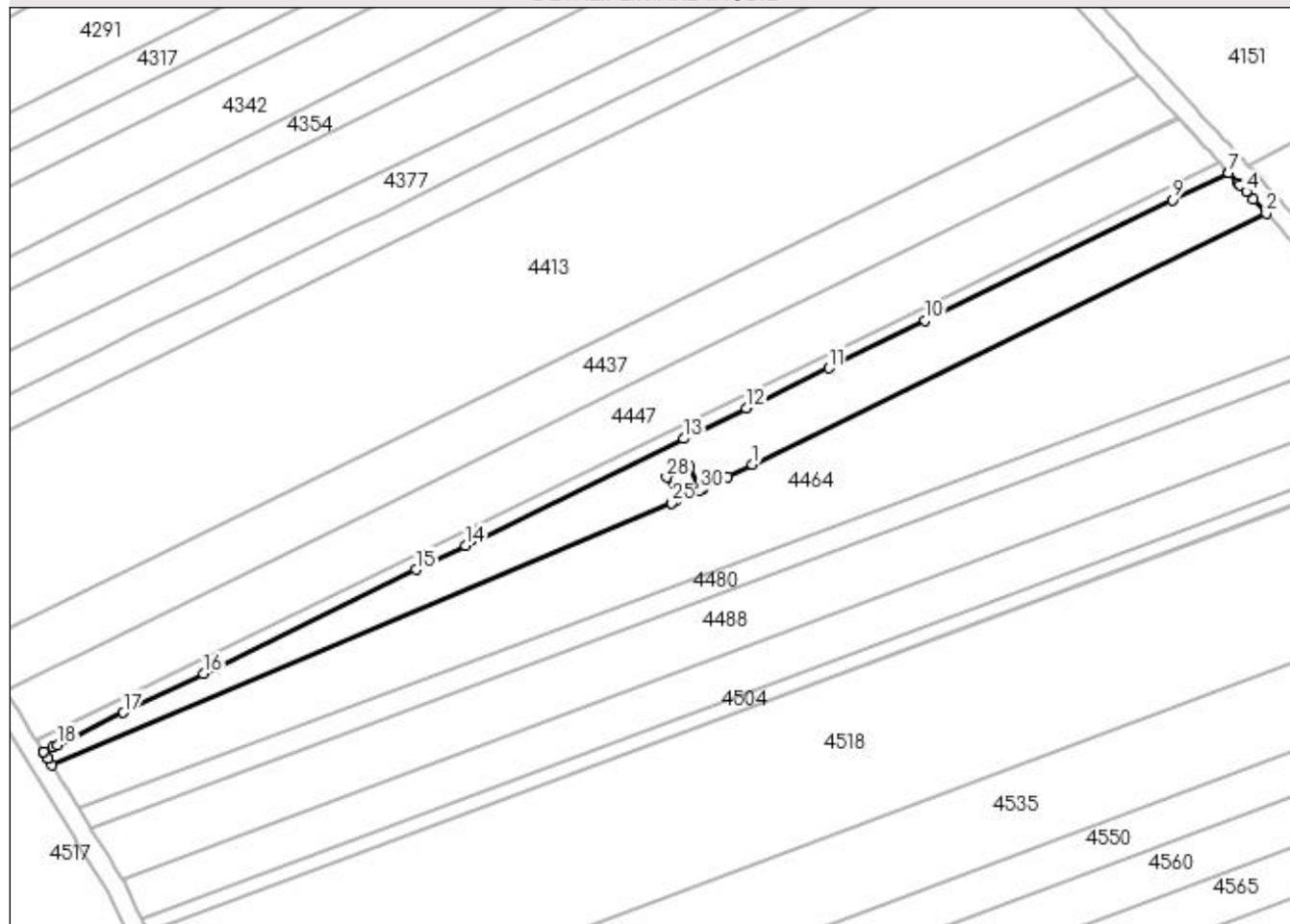
Anexa Nr. 1 La Partea I

Teren

Nr cadastral	Suprafața (mp)*	Observații / Referințe
	2.400	

* Suprafața este determinată în planul de proiecție Stereo 70.

DETALII LINIARE IMOBIL



Date referitoare la teren

Crt	Categorie folosință	Intra vilan	Suprafața (mp)	Tarla	Parcelă	Nr. topo	Observații / Referințe
1	arabil	NU	2.400	18	189	-	

Lungime Segmente

1) Valorile lungimilor segmentelor sunt obținute din proiecție în plan.

Punct început	X / Y	Punct sfârșit	X / Y	Lungime segment (** (m)
1	399.567,462 325.866,205	2	399.672,353 325.917,904	116.94
3	399.669,691 325.920,82	4	399.668,296 325.922,348	2.069
5	399.667,065 325.923,694	6	399.666,666 325.924,132	0.592
7	399.664,689 325.926,297	8	399.664,657 325.926,331	0.046
9	399.653,174 325.920,672	10	399.602,705 325.895,796	56.266

Punct început	X / Y	Punct sfârșit	X / Y	Lungime segment (** (m)
2	399.672,353 325.917,904	3	399.669,691 325.920,82	3.948
4	399.668,296 325.922,348	5	399.667,065 325.923,694	1.824
6	399.666,666 325.924,132	7	399.664,689 325.926,297	2.932
8	399.664,657 325.926,331	9	399.653,174 325.920,672	12.802
10	399.602,705 325.895,796	11	399.583,03 325.886,099	21.935

Punct început	X / Y	Punct sfârșit	X / Y	Lungime segment (** (m)
11	399.583,03 325.886,099	12	399.566,203 325.877,805	18.76
13	399.553,481 325.871,534	14	399.508,894 325.849,558	49.708
15	399.498,808 325.844,587	16	399.455,395 325.823,189	48.4
17	399.439,077 325.815,146	18	399.425,55 325.808,479	15.08
19	399.424,581 325.808,001	20	399.422,784 325.807,115	2.003
21	399.422,808 325.807,078	22	399.423,626 325.805,752	1.558
23	399.423,694 325.805,641	24	399.424,53 325.804,287	1.591
25	399.550,893 325.858,306	26	399.551,197 325.858,436	0.33
27	399.551,964 325.858,764	28	399.549,932 325.863,622	5.266
29	399.554,709 325.865,722	30	399.556,856 325.860,978	5.208
31	399.557,364 325.861,228	32	399.562,432 325.863,726	5.651

Punct început	X / Y	Punct sfârșit	X / Y	Lungime segment (** (m)
12	399.566,203 325.877,805	13	399.553,481 325.871,534	14.184
14	399.508,894 325.849,558	15	399.498,808 325.844,587	11.244
16	399.455,395 325.823,189	17	399.439,077 325.815,146	18.193
18	399.425,55 325.808,479	19	399.424,581 325.808,001	1.081
20	399.422,784 325.807,115	21	399.422,808 325.807,078	0.045
22	399.423,626 325.805,752	23	399.423,694 325.805,641	0.13
24	399.424,53 325.804,287	25	399.550,893 325.858,306	137.426
26	399.551,197 325.858,436	27	399.551,964 325.858,764	0.834
28	399.549,932 325.863,622	29	399.554,709 325.865,722	5.218
30	399.556,856 325.860,978	31	399.557,364 325.861,228	0.566
32	399.562,432 325.863,726	1	399.567,462 325.866,205	5.607

** Lungimile segmentelor sunt determinate în planul de proiecție Stereo 70 și sunt rotunjite la 1 milimetru.

*** Distanța dintre puncte este formată din segmente cumulate ce sunt mai mici decât valoarea 1 milimetru.

**DATE DESPRE IMOBILUL NR. 4451**

Oficiul de Cadastru și Publicitate Imobiliară DOLJ
Biroul de Cadastru și Publicitate Imobiliară Craiova

A. Partea I. Descrierea imobilului

TEREN Extravilan

Adresa: Jud. Dolj, T18, P37

Nr. Crt	Nr cadastral Nr. topografic	Suprafața* (mp)	Observații / Referințe
A1		4.200	Sector cadastral:14 Teren neimprejmuit;

B. Partea II. Proprietari și acte

Inscrieri privitoare la dreptul de proprietate și alte drepturi reale	Referințe
/	
Act Administrativ nr. Titlu de proprietate 429-59566, din 12/02/1997 emis de CJSIPT Dolj;	
B1	A1
Intabulare, drept de PROPRIETATE, dobandit prin Reconstituire, cota actuala 1/1, cota initiala 1/1 1) GHEORGHE NICOLAE	

C. Partea III. SARCINI .

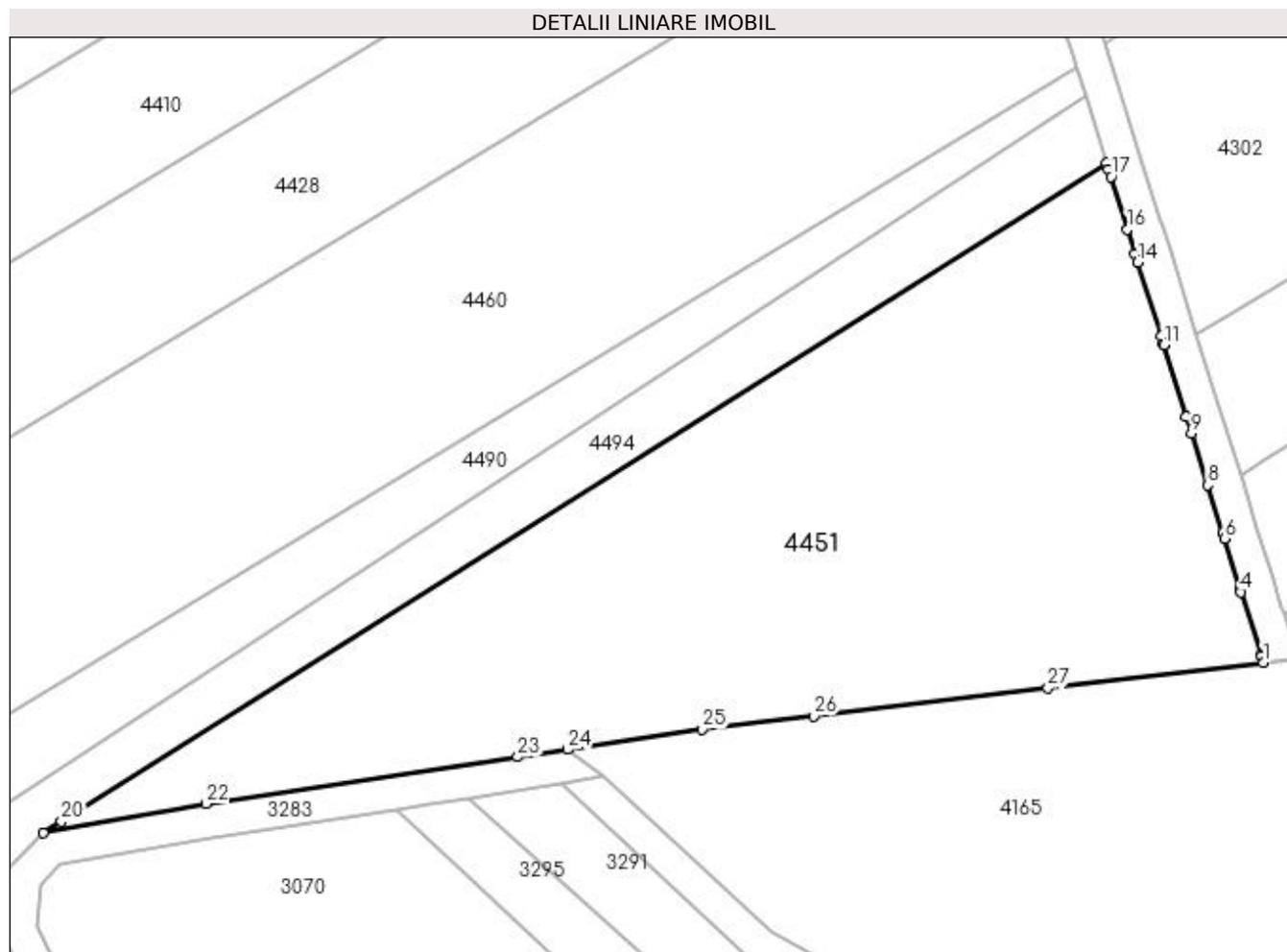
Inscrieri privind dezmembramintele dreptului de proprietate, drepturi reale de garanție și sarcini	Referințe
NU SUNT	

Anexa Nr. 1 La Partea I

Teren

Nr cadastral	Suprafața (mp)*	Observații / Referințe
	4.200	

* Suprafața este determinată în planul de proiecție Stereo 70.



Date referitoare la teren

Crt	Categorie folosință	Intra vilan	Suprafața (mp)	Tarla	Parcelă	Nr. topo	Observații / Referințe
1	arabil	NU	4.200	18	37	-	

Lungime Segmente

1) Valorile lungimilor segmentelor sunt obținute din proiecție în plan.

Punct început	X / Y	Punct sfârșit	X / Y	Lungime segment (** (m)
1	400.284,456 325.857,742	2	400.284,218 325.858,508	0.802
3	400.284,17 325.858,66	4	400.281,894 325.865,985	7.671
5	400.281,779 325.866,353	6	400.279,946 325.872,251	6.176
7	400.279,74 325.872,914	8	400.278,004 325.878,499	5.849
9	400.276,124 325.884,548	10	400.275,523 325.886,48	2.022

Punct început	X / Y	Punct sfârșit	X / Y	Lungime segment (** (m)
2	400.284,218 325.858,508	3	400.284,17 325.858,66	0.159
4	400.281,894 325.865,985	5	400.281,779 325.866,353	0.386
6	400.279,946 325.872,251	7	400.279,74 325.872,914	0.694
8	400.278,004 325.878,499	9	400.276,124 325.884,548	6.335
10	400.275,523 325.886,48	11	400.272,919 325.894,859	8.775

Punct început	X / Y	Punct sfârșit	X / Y	Lungime segment (** (m)
11	400.272,919 325.894,859	12	400.272,873 325.895,006	0.154
13	400.272,594 325.895,905	14	400.269,908 325.904,544	9.047
15	400.269,61 325.905,503	16	400.268,709 325.908,404	3.037
17	400.266,802 325.914,537	18	400.266,528 325.915,42	0.925
19	400.266,303 325.916,143	20	400.145,097 325.839,187	143.573
21	400.143,013 325.837,863	22	400.161,902 325.841,243	19.189
23	400.197,996 325.846,712	24	400.203,784 325.847,59	5.854
25	400.219,368 325.849,951	26	400.232,313 325.851,501	13.037
27	400.259,471 325.854,751	1	400.284,456 325.857,742	25.163

Punct început	X / Y	Punct sfârșit	X / Y	Lungime segment (** (m)
12	400.272,873 325.895,006	13	400.272,594 325.895,905	0.942
14	400.269,908 325.904,544	15	400.269,61 325.905,503	1.004
16	400.268,709 325.908,404	17	400.266,802 325.914,537	6.422
18	400.266,528 325.915,42	19	400.266,303 325.916,143	0.757
20	400.145,097 325.839,187	21	400.143,013 325.837,863	2.469
22	400.161,902 325.841,243	23	400.197,996 325.846,712	36.506
24	400.203,784 325.847,59	25	400.219,368 325.849,951	15.762
26	400.232,313 325.851,501	27	400.259,471 325.854,751	27.352

** Lungimile segmentelor sunt determinate în planul de proiecție Stereo 70 și sunt rotunjite la 1 milimetru.

*** Distanța dintre puncte este formată din segmente cumulate ce sunt mai mici decât valoarea 1 milimetru.

**DATE DESPRE IMOBILUL NR. 4458**

Oficiul de Cadastru și Publicitate Imobiliară DOLJ
 Biroul de Cadastru și Publicitate Imobiliară Craiova

A. Partea I. Descrierea imobilului

TEREN Extravilan

Adresa: Jud. Dolj, T18, P190

Nr. Crt	Nr cadastral Nr. topografic	Suprafața* (mp)	Observații / Referințe
A1		700	Sector cadastral:14 Teren neimprejmuit;

B. Partea II. Proprietari și acte

Inscrieri privitoare la dreptul de proprietate și alte drepturi reale	Referințe
/	
Act Administrativ nr. Titlu de proprietate 286-58989, din 18/04/1996 emis de CJSIPT Dolj;	
B1	A1
Intabulare, drept de PROPRIETATE, dobandit prin Reconstituire, cota actuala 1/1, cota initiala 1/1 1) CARTUS CONSTANTA	

C. Partea III. SARCINI .

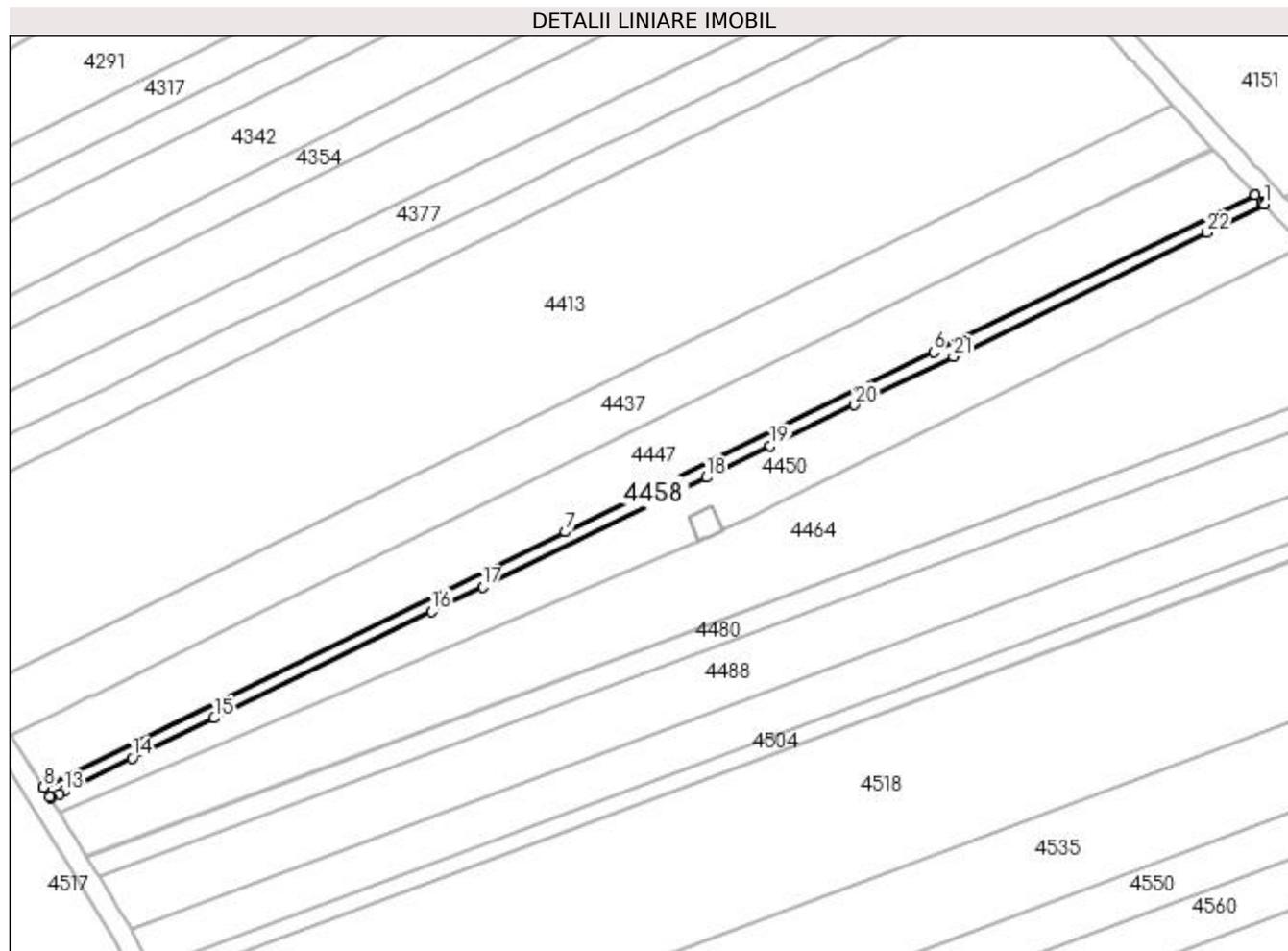
Inscrieri privind dezmembramintele dreptului de proprietate, drepturi reale de garanție și sarcini	Referințe
NU SUNT	

Anexa Nr. 1 La Partea I

Teren

Nr cadastral	Suprafața (mp)*	Observații / Referințe
	700	

* Suprafața este determinată în planul de proiecție Stereo 70.



Date referitoare la teren

Crt	Categorie folosință	Intra vilan	Suprafața (mp)	Tarla	Parcelă	Nr. topo	Observații / Referințe
1	arabil	NU	700	18	190	-	

Lungime Segmente

1) Valorile lungimilor segmentelor sunt obținute din proiecție în plan.

Punct început	X / Y	Punct sfârșit	X / Y	Lungime segment (** (m)
1	399.664,657 325.926,331	2	399.664,422 325.926,589	0.349
3	399.664,107 325.926,934	4	399.662,865 325.928,295	1.843
5	399.662,833 325.928,329	6	399.598,756 325.896,746	71.438
7	399.525,386 325.860,583	8	399.421,414 325.809,337	115.916
9	399.421,437 325.809,299	10	399.422,647 325.807,337	2.304

Punct început	X / Y	Punct sfârșit	X / Y	Lungime segment (** (m)
2	399.664,422 325.926,589	3	399.664,107 325.926,934	0.467
4	399.662,865 325.928,295	5	399.662,833 325.928,329	0.047
6	399.598,756 325.896,746	7	399.525,386 325.860,583	81.798
8	399.421,414 325.809,337	9	399.421,437 325.809,299	0.045
10	399.422,647 325.807,337	11	399.422,784 325.807,115	0.261

Punct început	X / Y	Punct sfârșit	X / Y	Lungime segment (** (m)
11	399.422,784 325.807,115	12	399.424,581 325.808,001	2.003
13	399.425,55 325.808,479	14	399.439,077 325.815,146	15.08
15	399.455,395 325.823,189	16	399.498,808 325.844,587	48.4
17	399.508,894 325.849,558	18	399.553,481 325.871,534	49.708
19	399.566,203 325.877,805	20	399.583,03 325.886,099	18.76
21	399.602,705 325.895,796	22	399.653,174 325.920,672	56.266

Punct început	X / Y	Punct sfârșit	X / Y	Lungime segment (** (m)
12	399.424,581 325.808,001	13	399.425,55 325.808,479	1.081
14	399.439,077 325.815,146	15	399.455,395 325.823,189	18.193
16	399.498,808 325.844,587	17	399.508,894 325.849,558	11.244
18	399.553,481 325.871,534	19	399.566,203 325.877,805	14.184
20	399.583,03 325.886,099	21	399.602,705 325.895,796	21.935
22	399.653,174 325.920,672	1	399.664,657 325.926,331	12.802

** Lungimile segmentelor sunt determinate în planul de proiecție Stereo 70 și sunt rotunjite la 1 milimetru.

*** Distanța dintre puncte este formată din segmente cumulate ce sunt mai mici decât valoarea 1 milimetru.

**DATE DESPRE IMOBILUL NR. 4460**

Oficiul de Cadastru și Publicitate Imobiliară DOLJ
Biroul de Cadastru și Publicitate Imobiliară Craiova

A. Partea I. Descrierea imobilului

TEREN Extravilan

Adresa: Jud. Dolj, T18, P41

Nr. Crt	Nr cadastral Nr. topografic	Suprafața* (mp)	Observații / Referințe
A1		7.870	Sector cadastral:14 Teren neimpregmuit;

B. Partea II. Proprietari și acte

Inscrieri privitoare la dreptul de proprietate și alte drepturi reale	Referințe
/	
Act Administrativ nr. Titlu de proprietate 279-58989, din 17/04/1996 emis de CJSIPT Dolj;	
B1	A1
Intabulare, drept de PROPRIETATE, dobândit prin Reconstituire, cota actuala 1/1, cota initiala 1/1 1) BELU ILIE	

C. Partea III. SARCINI .

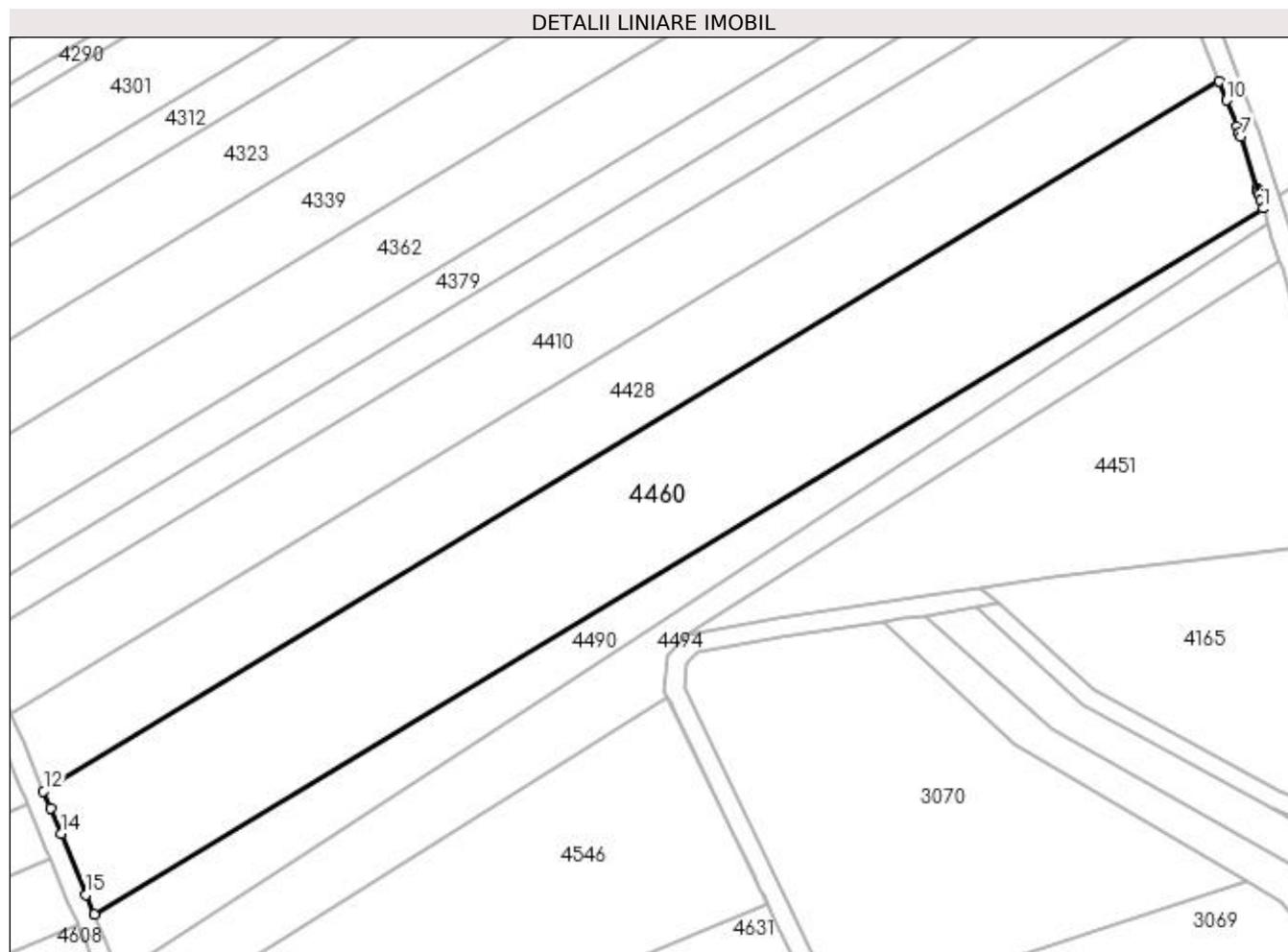
Inscrieri privind dezmembramintele dreptului de proprietate, drepturi reale de garanție și sarcini	Referințe
NU SUNT	

Anexa Nr. 1 La Partea I

Teren

Nr cadastral	Suprafața (mp)*	Observații / Referințe
	7.870	

* Suprafața este determinată în planul de proiecție Stereo 70.



Date referitoare la teren

Crt	Categorie folosință	Intra vilan	Suprafața (mp)	Tarla	Parcelă	Nr. topo	Observații / Referințe
1	arabil	NU	7.870	18	41	-	

Lungime Segmente

1) Valorile lungimilor segmentelor sunt obținute din proiecție în plan.

Punct început	X / Y	Punct sfârșit	X / Y	Lungime segment (** (m)
1	400.262,852 325.927,245	2	400.262,338 325.928,9	1.733
2	400.262,338 325.928,9	3	400.261,951 325.930,144	1.302
3	400.261,951 325.930,144	4	400.261,801 325.930,626	0.504
4	400.261,801 325.930,626	5	400.261,651 325.931,11	0.507
5	400.261,651 325.931,11	6	400.261,516 325.931,544	0.454

Punct început	X / Y	Punct sfârșit	X / Y	Lungime segment (** (m)
6	400.261,516 325.931,544	7	400.258,151 325.942,371	11.338
7	400.258,151 325.942,371	8	400.257,882 325.943,061	0.741
8	400.257,882 325.943,061	9	400.257,333 325.944,468	1.51
9	400.257,333 325.944,468	10	400.255,209 325.949,914	5.846
10	400.255,209 325.949,914	11	400.253,661 325.953,883	4.26
11	400.253,661 325.953,883	12	400.009,026 325.805,021	286.367
12	400.009,026 325.805,021	13	400.010,47 325.801,481	3.823
13	400.010,47 325.801,481	14	400.012,663 325.796,106	5.805
14	400.012,663 325.796,106	15	400.017,889 325.783,295	13.836
15	400.017,889 325.783,295	16	400.019,56 325.779,201	4.423
16	400.019,56 325.779,201	1	400.262,852 325.927,245	284.795

** Lungimile segmentelor sunt determinate în planul de proiecție Stereo 70 și sunt rotunjite la 1 milimetru.

*** Distanța dintre puncte este formată din segmente cumulate ce sunt mai mici decât valoarea 1 milimetru.

**DATE DESPRE IMOBILUL NR. 4463**

Oficiul de Cadastru și Publicitate Imobiliară DOLJ
Biroul de Cadastru și Publicitate Imobiliară Craiova

A. Partea I. Descrierea imobilului

TEREN Extravilan

Nr. CF vechi:503
Nr. cadastral vechi:764

Adresa: Jud. Dolj, T18, P186,187,188

Nr. Crt	Nr cadastral Nr. topografic	Suprafața* (mp)	Observații / Referințe
A1	30267	28	Sector cadastral:14 Teren neimprejmuit;

Construcții

Crt	Nr cadastral Nr. topografic	Adresa	Observații / Referințe
A1.1	30267-C1	Jud. Dolj	Nr. niveluri:1; S. construita la sol:28 mp; S. construita desfasurata:28 mp; C1-stilp - 417 LEA

B. Partea II. Proprietari și acte

Inscrieri privitoare la dreptul de proprietate și alte drepturi reale		Referințe
19703 / 19/03/2008		
H.G. nr. 2060 , din 24/11/2004 emis de Parlamentul României;		
B1	Intabulare, drept de PROPRIETATE, dobandit prin Lege, cota actuala 1/1, cota initiala 1/1 1) STATUL ROMAN , CIF:9999999999999 <i>OBSERVATII: (provenita din conversia CF 503)</i>	A1, A1.1

C. Partea III. SARCINI

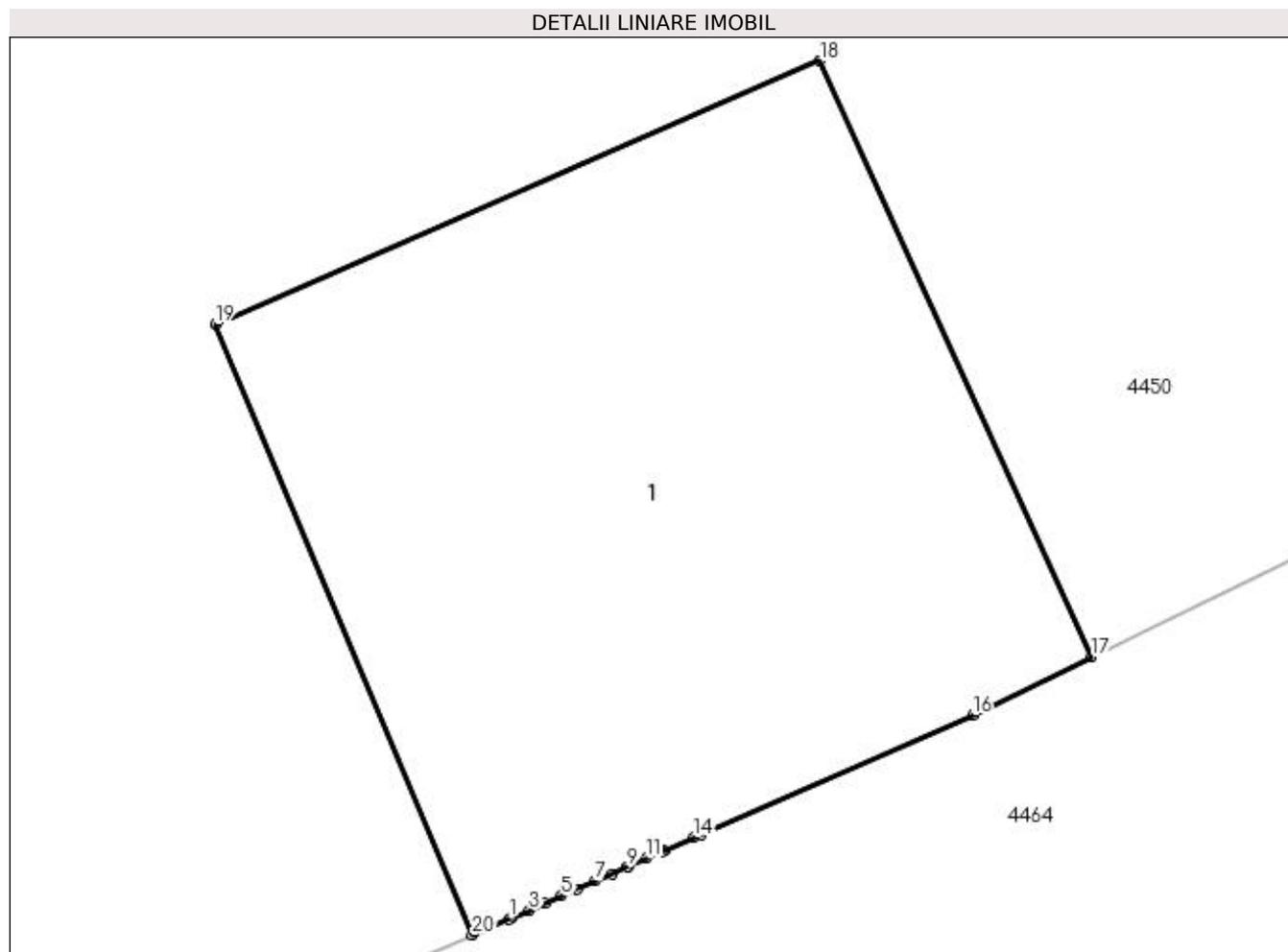
Inscrieri privind dezmembramintele dreptului de proprietate, drepturi reale de garanție și sarcini		Referințe
19703 / 19/03/2008		
Contract Concesiune nr. 1 , din 01/01/2004 emis de - (act aditional nr. 2/2006);		
C1	Intabulare, drept de CONCESIUNE pentru o perioada de 49 ani incepand cu data de 29.06.2004, dobandit prin Lege 1) CNTEE -TRANSELECTRICA SA SUCURSALA TRANSPORT CRAIOVA , CIF:9999999999999 <i>OBSERVATII: (provenita din conversia CF 503)</i>	A1, A1.1

Anexa Nr. 1 La Partea I

Teren

Nr cadastral	Suprafața (mp)*	Observații / Referințe
30267	28	

* Suprafața este determinată în planul de proiecție Stereo 70.



Date referitoare la teren

Crt	Categorie folosință	Intra vilan	Suprafața (mp)	Tarla	Parcelă	Nr. topo	Observații / Referințe
1	curți constructii	NU	28	18	186,187,188	-	

Date referitoare la construcții

Crt	Număr	Destinație construcție	Supraf. (mp)	Situație juridică	Observații / Referințe
A1.1	30267-C1	construcții industriale și edilitare	28	Cu acte	Nr. niveluri:1; S. construita la sol:28 mp; S. construita desfasurata:28 mp; C1-stilp - 417 LEA

Lungime Segmente

1) Valorile lungimilor segmentelor sunt obținute din proiecție în plan.

Punct început	X / Y	Punct sfârșit	X / Y	Lungime segment (** (m)
1	399.552,253 325.858,889	2	399.552,265 325.858,894	0.013
2	399.552,265 325.858,894	3	399.552,413 325.858,96	0.162
3	399.552,413 325.858,96	4	399.552,541 325.859,016	0.139

Punct început	X / Y	Punct sfârșit	X / Y	Lungime segment (** (m)
4	399.552,541 325.859,016	5	399.552,667 325.859,073	0.138
5	399.552,667 325.859,073	6	399.552,794 325.859,13	0.14
6	399.552,794 325.859,13	7	399.552,937 325.859,194	0.157
7	399.552,937 325.859,194	8	399.553,067 325.859,251	0.142
8	399.553,067 325.859,251	9	399.553,189 325.859,306	0.134
9	399.553,189 325.859,306	10	399.553,195 325.859,309	0.007
10	399.553,195 325.859,309	11	399.553,337 325.859,373	0.155
11	399.553,337 325.859,373	12	399.553,462 325.859,429	0.138
12	399.553,462 325.859,429	13	399.553,484 325.859,438	0.023
13	399.553,484 325.859,438	14	399.553,712 325.859,54	0.251
14	399.553,712 325.859,54	15	399.553,769 325.859,565	0.062
15	399.553,769 325.859,565	16	399.555,914 325.860,514	2.346
16	399.555,914 325.860,514	17	399.556,856 325.860,978	1.05
17	399.556,856 325.860,978	18	399.554,709 325.865,722	5.208
18	399.554,709 325.865,722	19	399.549,932 325.863,622	5.218
19	399.549,932 325.863,622	20	399.551,964 325.858,764	5.266
20	399.551,964 325.858,764	1	399.552,253 325.858,889	0.315

** Lungimile segmentelor sunt determinate în planul de proiecție Stereo 70 și sunt rotunjite la 1 milimetru.

*** Distanța dintre puncte este formată din segmente cumulate ce sunt mai mici decât valoarea 1 milimetru.

**DATE DESPRE IMOBILUL NR. 4464**

Oficiul de Cadastru și Publicitate Imobiliară DOLJ
 Biroul de Cadastru și Publicitate Imobiliară Craiova

A. Partea I. Descrierea imobilului

TEREN Extravilan

Adresa: Jud. Dolj, T18, P188

Nr. Crt	Nr cadastral Nr. topografic	Suprafața* (mp)	Observații / Referințe
A1		5.000	Sector cadastral:14 Teren neimprejmuit;

B. Partea II. Proprietari și acte

Inscrieri privitoare la dreptul de proprietate și alte drepturi reale	Referințe
/	
Act Administrativ nr. Titlu de proprietate 283-58989, din 18/04/1996 emis de CJSIPT Dolj;	
B1	A1
Intabulare, drept de PROPRIETATE, dobandit prin Reconstituire, cota actuala 1/1, cota initiala 1/1 1) MIHALACHE IOANA	

C. Partea III. SARCINI .

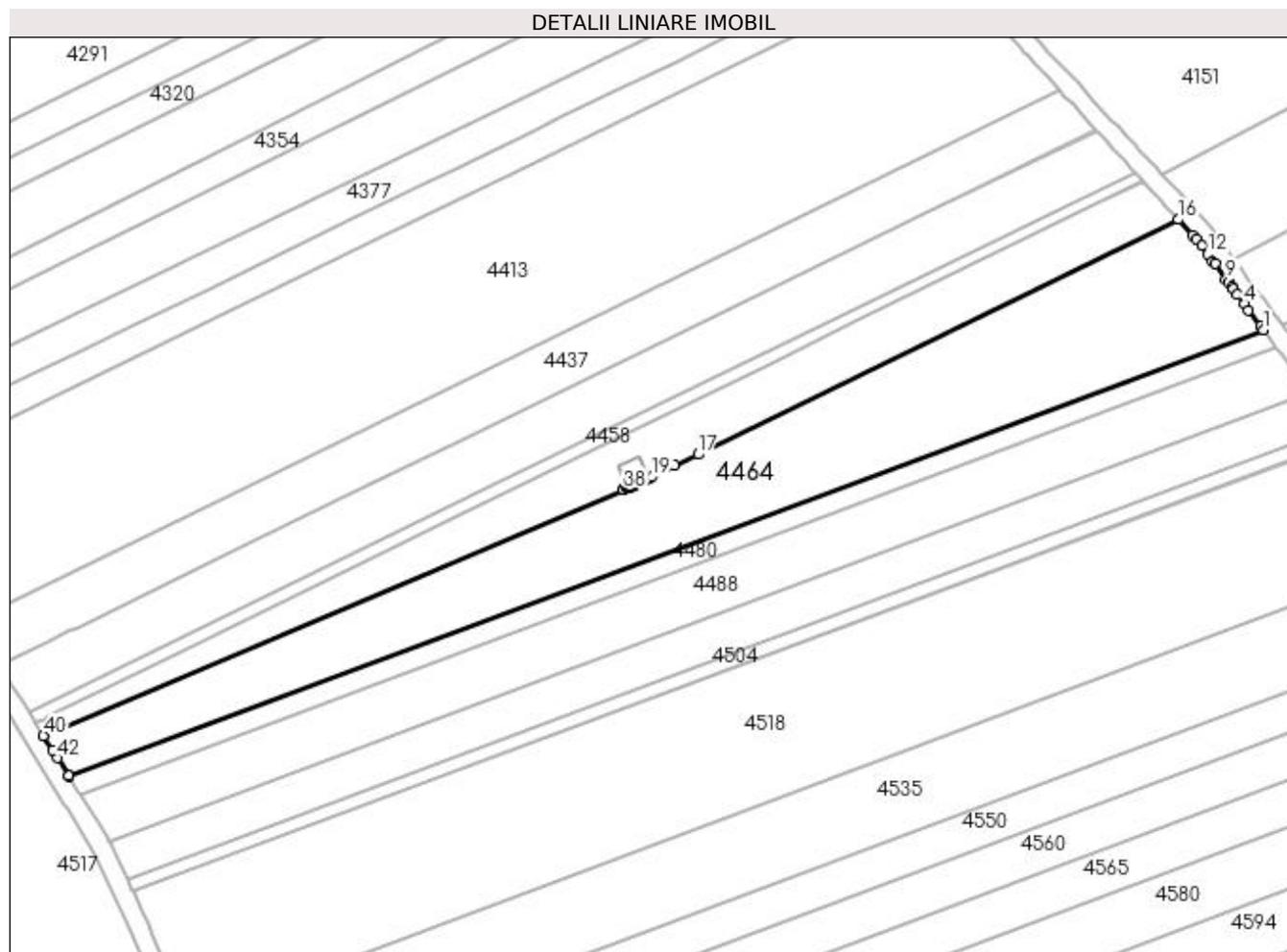
Inscrieri privind dezmembramintele dreptului de proprietate, drepturi reale de garanție și sarcini	Referințe
NU SUNT	

Anexa Nr. 1 La Partea I

Teren

Nr cadastral	Suprafața (mp)*	Observații / Referințe
	5.000	

* Suprafața este determinată în planul de proiecție Stereo 70.



Date referitoare la teren

Crt	Categorie folosință	Intra vilan	Suprafața (mp)	Tarla	Parcelă	Nr. topo	Observații / Referințe
1	arabil	NU	5.000	18	188	-	

Lungime Segmente

1) Valorile lungimilor segmentelor sunt obținute din proiecție în plan.

Punct început	X / Y	Punct sfârșit	X / Y	Lungime segment	Punct început	X / Y	Punct sfârșit	X / Y	Lungime segment	Punct început	X / Y	Punct sfârșit	X / Y	Lungime segment
1	399.690,873 325.893,63	2	399.690,269 325.894,456	1.024	2	399.690,269 325.894,456	3	399.687,704 325.897,971	4.352	3	399.687,704 325.897,971	4	399.686,714 325.899,326	1.678
4	399.686,714 325.899,326	5	399.685,235 325.901,353	2.509	5	399.685,235 325.901,353	6	399.684,247 325.902,707	1.676	6	399.684,247 325.902,707	7	399.684,047 325.902,98	0.339
7	399.684,047 325.902,98	8	399.683,207 325.904,131	1.425	8	399.683,207 325.904,131	9	399.682,714 325.904,806	0.836	9	399.682,714 325.904,806	10	399.680,288 325.908,13	4.116
10	399.680,288 325.908,13	11	399.679,839 325.908,744	0.76	11	399.679,839 325.908,744	12	399.678,714 325.910,286	1.908	12	399.678,714 325.910,286	13	399.677,421 325.912,058	2.194
13	399.677,421 325.912,058	14	399.676,339 325.913,54	1.835	14	399.676,339 325.913,54	15	399.675,477 325.914,483	1.277	15	399.675,477 325.914,483	16	399.672,353 325.917,904	4.634
16	399.672,353 325.917,904	17	399.567,462 325.866,205	116.94	17	399.567,462 325.866,205	18	399.562,432 325.863,726	5.607	18	399.562,432 325.863,726	19	399.557,364 325.861,228	5.651

Punct început	X / Y	Punct sfârșit	X / Y	Lungime segment	Punct început	X / Y	Punct sfârșit	X / Y	Lungime segment	Punct început	X / Y	Punct sfârșit	X / Y	Lungime segment
19	399.557,364 325.861,228	20	399.556,856 325.860,978	0.566	20	399.556,856 325.860,978	21	399.555,914 325.860,514	1.05	21	399.555,914 325.860,514	22	399.553,769 325.859,565	2.346
22	399.553,769 325.859,565	23	399.553,712 325.859,54	0.062	23	399.553,712 325.859,54	24	399.553,484 325.859,438	0.251	24	399.553,484 325.859,438	25	399.553,462 325.859,429	0.023
25	399.553,462 325.859,429	26	399.553,337 325.859,373	0.138	26	399.553,337 325.859,373	27	399.553,195 325.859,309	0.155	27	399.553,195 325.859,309	28	399.553,189 325.859,306	0.007
28	399.553,189 325.859,306	29	399.553,067 325.859,251	0.134	29	399.553,067 325.859,251	30	399.552,937 325.859,194	0.142	30	399.552,937 325.859,194	31	399.552,794 325.859,13	0.157
31	399.552,794 325.859,13	32	399.552,667 325.859,073	0.14	32	399.552,667 325.859,073	33	399.552,541 325.859,016	0.138	33	399.552,541 325.859,016	34	399.552,413 325.858,96	0.139
34	399.552,413 325.858,96	35	399.552,265 325.858,894	0.162	35	399.552,265 325.858,894	36	399.552,253 325.858,889	0.013	36	399.552,253 325.858,889	37	399.551,964 325.858,764	0.315
37	399.551,964 325.858,764	38	399.551,197 325.858,436	0.834	38	399.551,197 325.858,436	39	399.550,893 325.858,306	0.33	39	399.550,893 325.858,306	40	399.424,53 325.804,287	137.4 26
40	399.424,53 325.804,287	41	399.426,528 325.801,049	3.805	41	399.426,528 325.801,049	42	399.427,559 325.799,377	1.964	42	399.427,559 325.799,377	43	399.429,989 325.795,44	4.627
43	399.429,989 325.795,44	44	399.430,029 325.795,374	0.078	44	399.430,029 325.795,374	1	399.690,873 325.893,63	278.7 36					

** Lungimile segmentelor sunt determinate în planul de proiecție Stereo 70 și sunt rotunjite la 1 milimetru.

*** Distanța dintre puncte este formată din segmente cumulate ce sunt mai mici decât valoarea 1 milimetru.

**DATE DESPRE IMOBILUL NR. 4468**

Oficiul de Cadastru și Publicitate Imobiliară DOLJ
Biroul de Cadastru și Publicitate Imobiliară Craiova

A. Partea I. Descrierea imobilului

TEREN Extravilan

Adresa: Jud. Dolj, T18, P92/10

Nr. Crt	Nr cadastral Nr. topografic	Suprafața* (mp)	Observații / Referințe
A1		5.669	Sector cadastral:14 Teren neimprejmuit;

B. Partea II. Proprietari și acte

Inscrieri privitoare la dreptul de proprietate și alte drepturi reale		Referințe
/		
Act Notarial nr. Certificat de mostenitor 112, din 09/08/2005 emis de NP Gageatu Ilie;		
B1	Intabulare, drept de PROPRIETATE, dobandit prin Succesiune, cota actuala 1/4, cota initiala 1/4 1) CIOCHINDEL SOFIA	A1
B2	Intabulare, drept de PROPRIETATE, dobandit prin Succesiune, cota actuala 3/4, cota initiala 3/4 1) CIOCHINDEL ILEANA	A1

C. Partea III. SARCINI .

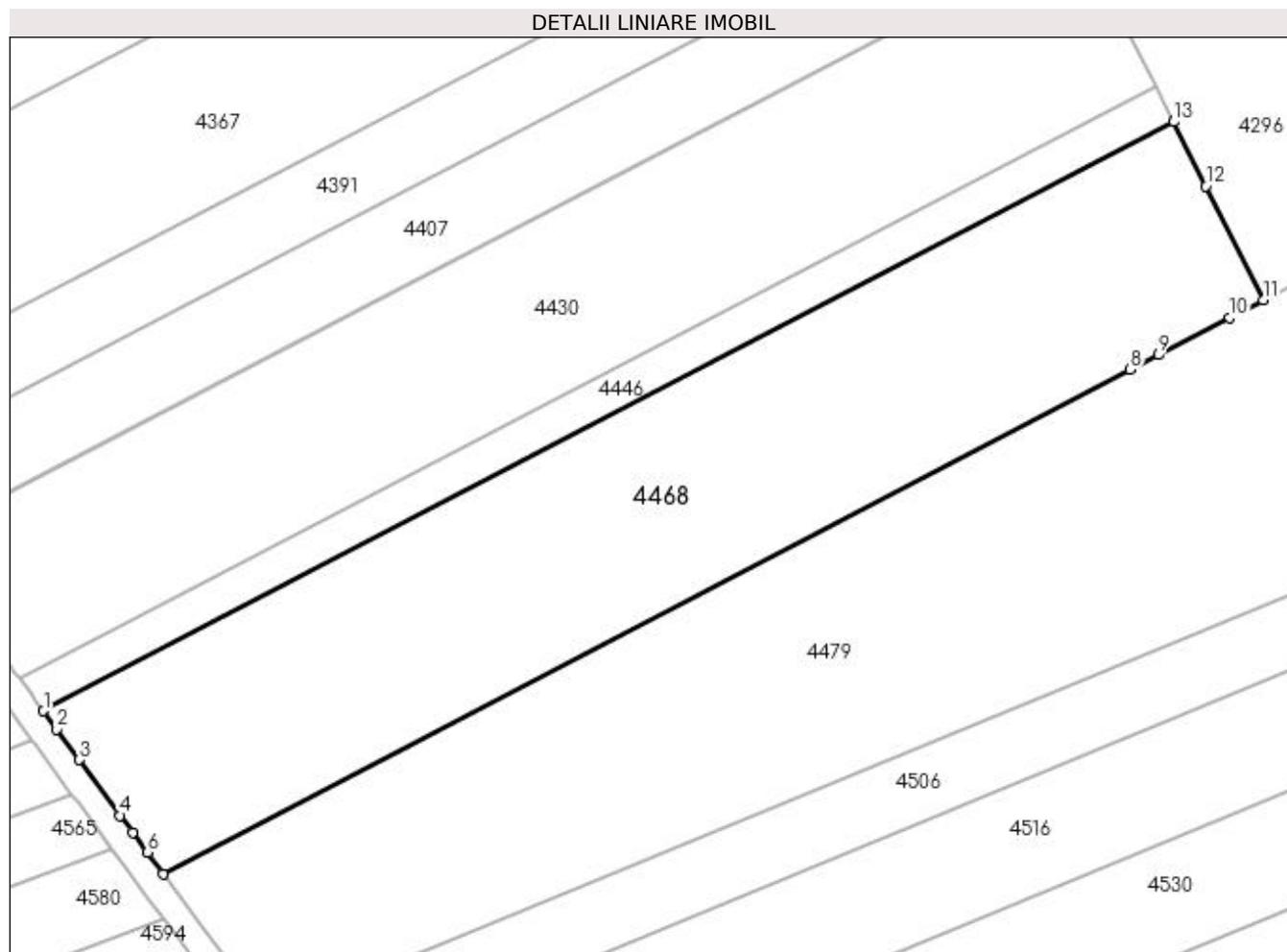
Inscrieri privind dezmembramintele dreptului de proprietate, drepturi reale de garanție și sarcini	Referințe
NU SUNT	

Anexa Nr. 1 La Partea I

Teren

Nr cadastral	Suprafața (mp)*	Observații / Referințe
	5.669	

* Suprafața este determinată în planul de proiecție Stereo 70.



Date referitoare la teren

Crt	Categorie folosință	Intra vilan	Suprafața (mp)	Tarla	Parcelă	Nr. topo	Observații / Referințe
1	arabil	NU	5.669	18	92/10	-	

Lungime Segmente

1) Valorile lungimilor segmentelor sunt obținute din proiecție în plan.

Punct început	X / Y	Punct sfârșit	X / Y	Lungime segment (** (m)
1	399.744,496 325.826,958	2	399.746,496 325.824,218	3.391
2	399.746,496 325.824,218	3	399.749,866 325.819,602	5.716
3	399.749,866 325.819,602	4	399.755,995 325.811,206	10.395
4	399.755,995 325.811,206	5	399.757,86 325.808,651	3.163
5	399.757,86 325.808,651	6	399.760,063 325.805,634	3.736

Punct început	X / Y	Punct sfârșit	X / Y	Lungime segment (** (m)
6	399.760,063 325.805,634	7	399.762,412 325.802,415	3.985
7	399.762,412 325.802,415	8	399.907,181 325.878,491	163.541
8	399.907,181 325.878,491	9	399.911,374 325.880,694	4.736
9	399.911,374 325.880,694	10	399.922,101 325.886,331	12.117
10	399.922,101 325.886,331	11	399.927,118 325.888,968	5.668
11	399.927,118 325.888,968	12	399.918,502 325.906,2	19.266
12	399.918,502 325.906,2	13	399.913,672 325.915,859	10.8
13	399.913,672 325.915,859	1	399.744,496 325.826,958	191.112

** Lungimile segmentelor sunt determinate în planul de proiecție Stereo 70 și sunt rotunjite la 1 milimetru.

*** Distanța dintre puncte este formată din segmente cumulate ce sunt mai mici decât valoarea 1 milimetru.

**DATE DESPRE IMOBILUL NR. 4479**

Oficiul de Cadastru și Publicitate Imobiliară DOLJ
Biroul de Cadastru și Publicitate Imobiliară Craiova

A. Partea I. Descrierea imobilului

TEREN Extravilan

Adresa: Jud. Dolj, T18, P92/9

Nr. Crt	Nr cadastral Nr. topografic	Suprafața* (mp)	Observații / Referințe
A1		8.000	Sector cadastral:14 Teren neimprejmuit;

B. Partea II. Proprietari și acte

Inscrieri privitoare la dreptul de proprietate și alte drepturi reale		Referințe
/		
Act Administrativ nr. Titlu de proprietate 1421-59556, din 18/11/1998 emis de CJSIPT Dolj (Adeverinta nr 1508/21.04.2023, eliberata de Primaria Comunei Almaj);		
B1	Intabulare, drept de PROPRIETATE, dobandit prin Reconstituire, cota actuala 1/1, cota initiala 1/1 1) CREȚU ELENA DEFUNCT:Da	A1

C. Partea III. SARCINI .

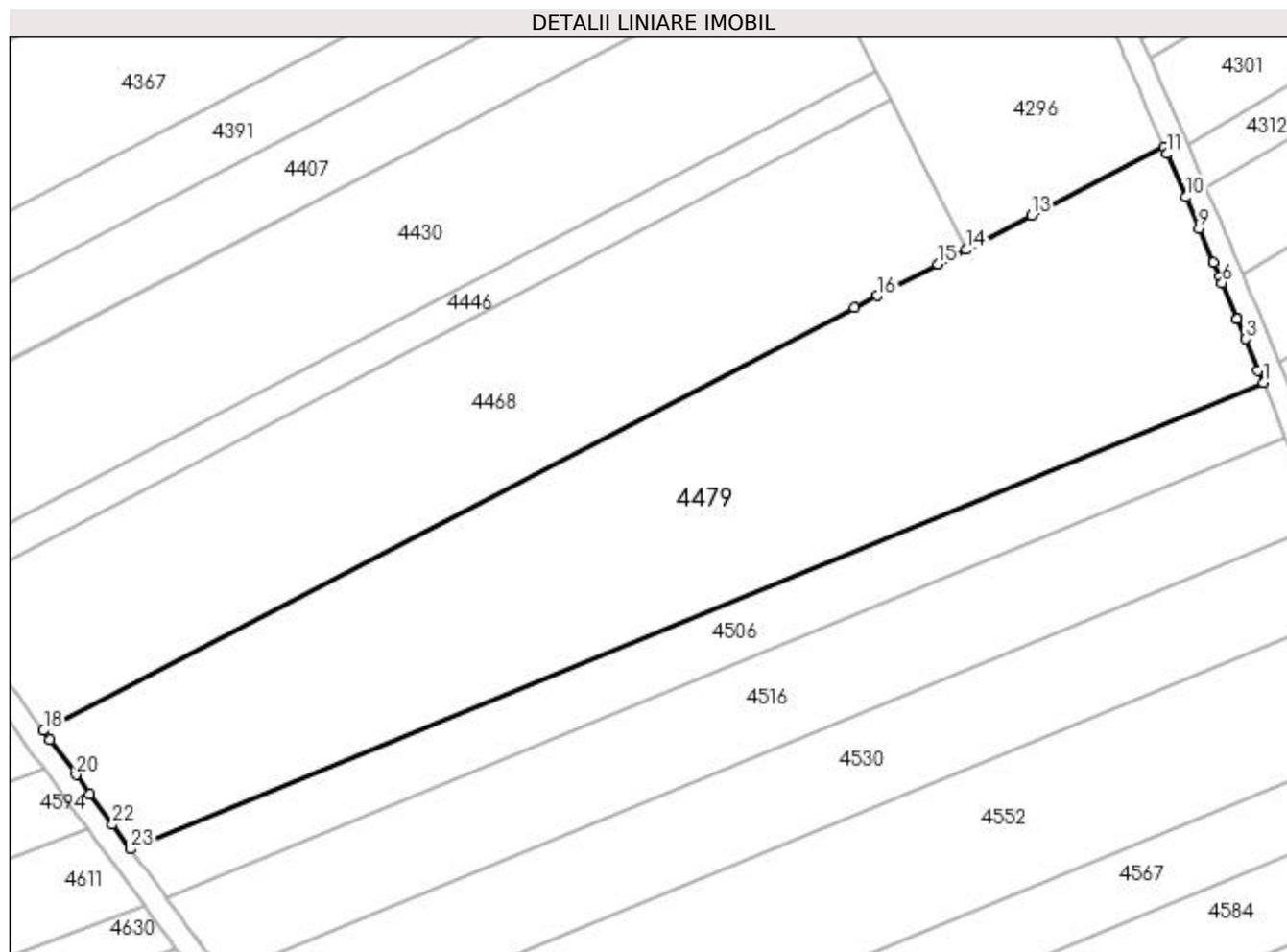
Inscrieri privind dezmembramintele dreptului de proprietate, drepturi reale de garanție și sarcini	Referințe
NU SUNT	

Anexa Nr. 1 La Partea I

Teren

Nr cadastral	Suprafața (mp)*	Observații / Referințe
	8.000	

* Suprafața este determinată în planul de proiecție Stereo 70.



Date referitoare la teren

Crt	Categorie folosință	Intra vilan	Suprafața (mp)	Tarla	Parcelă	Nr. topo	Observații / Referințe
1	arabil	NU	8.000	18	92/9	-	

Lungime Segmente

1) Valorile lungimilor segmentelor sunt obținute din proiecție în plan.

Punct început	X / Y	Punct sfârșit	X / Y	Lungime segment (** (m)
1	399.980,228 325.865,019	2	399.979,326 325.867,231	2.388
3	399.977,005 325.872,919	4	399.975,536 325.876,519	3.888
5	399.975,523 325.876,552	6	399.972,897 325.882,988	6.951
7	399.972,434 325.884,123	8	399.971,377 325.886,714	2.799
9	399.968,766 325.892,809	10	399.966,353 325.898,439	6.126

Punct început	X / Y	Punct sfârșit	X / Y	Lungime segment (** (m)
2	399.979,326 325.867,231	3	399.977,005 325.872,919	6.143
4	399.975,536 325.876,519	5	399.975,523 325.876,552	0.035
6	399.972,897 325.882,988	7	399.972,434 325.884,123	1.226
8	399.971,377 325.886,714	9	399.968,766 325.892,809	6.63
10	399.966,353 325.898,439	11	399.963,02 325.906,219	8.464

Punct început	X / Y	Punct sfârșit	X / Y	Lungime segment (** (m))
11	399.963,02 325.906,219	12	399.962,455 325.907,538	1.434
13	399.938,816 325.895,115	14	399.927,118 325.888,968	13.215
15	399.922,101 325.886,331	16	399.911,374 325.880,694	12.117
17	399.907,181 325.878,491	18	399.762,412 325.802,415	163.541
19	399.763,584 325.800,81	20	399.768,212 325.794,471	7.849
21	399.770,73 325.791,021	22	399.774,749 325.785,515	6.817
23	399.777,973 325.781,099	1	399.980,228 325.865,019	218.974

Punct început	X / Y	Punct sfârșit	X / Y	Lungime segment (** (m))
12	399.962,455 325.907,538	13	399.938,816 325.895,115	26.704
14	399.927,118 325.888,968	15	399.922,101 325.886,331	5.668
16	399.911,374 325.880,694	17	399.907,181 325.878,491	4.736
18	399.762,412 325.802,415	19	399.763,584 325.800,81	1.987
20	399.768,212 325.794,471	21	399.770,73 325.791,021	4.272
22	399.774,749 325.785,515	23	399.777,973 325.781,099	5.467

** Lungimile segmentelor sunt determinate în planul de proiecție Stereo 70 și sunt rotunjite la 1 milimetru.

*** Distanța dintre puncte este formată din segmente cumulate ce sunt mai mici decât valoarea 1 milimetru.

**DATE DESPRE IMOBILUL NR. 4480**

Oficiul de Cadastru și Publicitate Imobiliară DOLJ
Biroul de Cadastru și Publicitate Imobiliară Craiova

A. Partea I. Descrierea imobilului

TEREN Extravilan

Adresa: Jud. Dolj, T18, P187

Nr. Crt	Nr cadastral Nr. topografic	Suprafața* (mp)	Observații / Referințe
A1		1.288	Sector cadastral:14 Teren neimprejmuit;

B. Partea II. Proprietari și acte

Inscrieri privitoare la dreptul de proprietate și alte drepturi reale	Referințe
/	
Act Administrativ nr. Titlu de proprietate 281-58989, din 17/04/1996 emis de CJSIPT Dolj;	
B1	A1
Intabulare, drept de PROPRIETATE, dobândit prin Reconstituire, cota actuala 1/1, cota initiala 1/1	
1) BALOI IOANA	

C. Partea III. SARCINI .

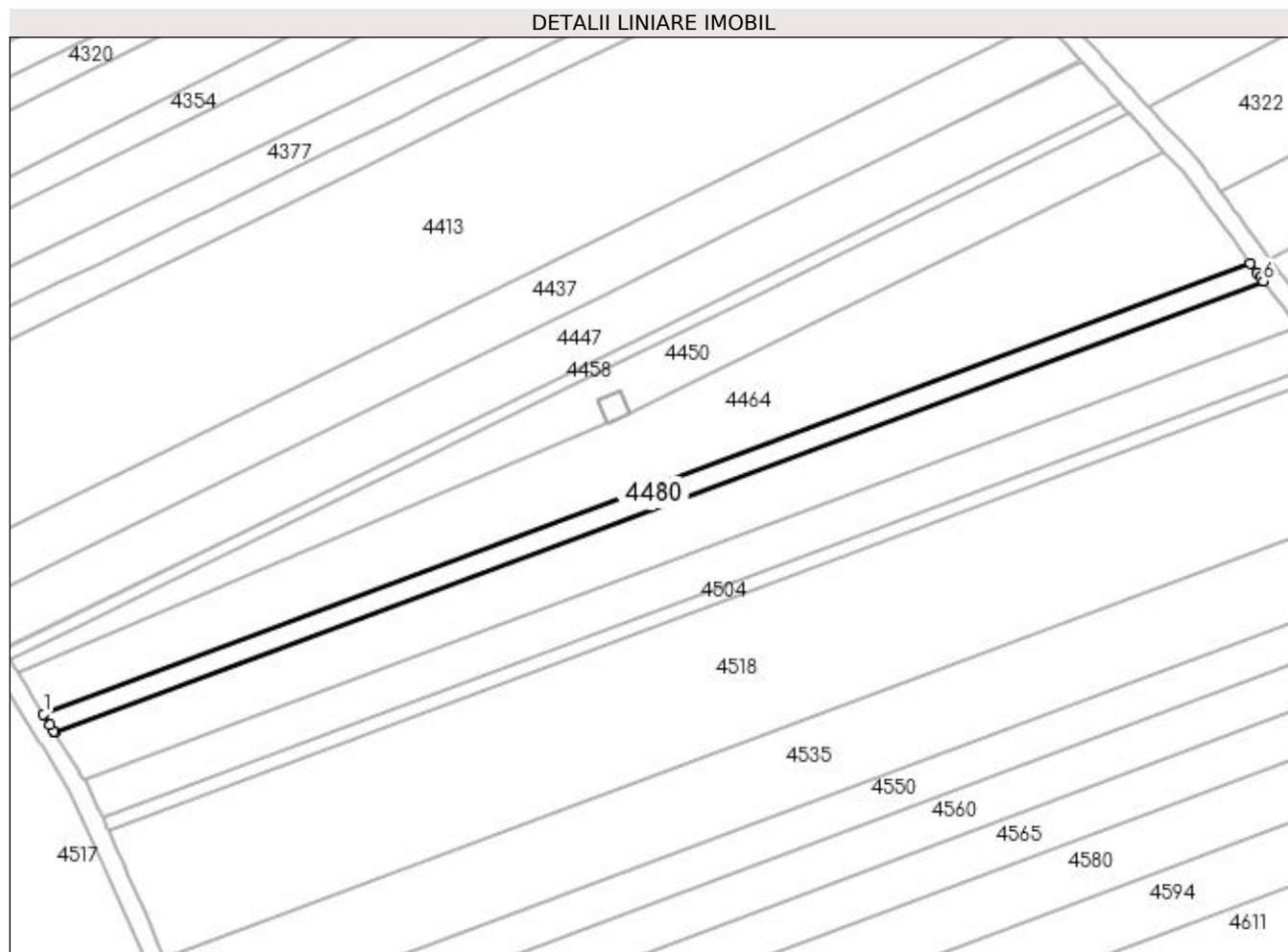
Inscrieri privind dezmembramintele dreptului de proprietate, drepturi reale de garanție și sarcini	Referințe
NU SUNT	

Anexa Nr. 1 La Partea I

Teren

Nr cadastral	Suprafața (mp)*	Observații / Referințe
	1.288	

* Suprafața este determinată în planul de proiecție Stereo 70.



Date referitoare la teren

Crt	Categorie folosință	Intra vilan	Suprafața (mp)	Tarla	Parcelă	Nr. topo	Observații / Referințe
1	arabil	NU	1.288	18	187	-	

Lungime Segmente

1) Valorile lungimilor segmentelor sunt obținute din proiecție în plan.

Punct început	X / Y	Punct sfârșit	X / Y	Lungime segment (** (m)
1	399.430,029 325.795,374	2	399.431,483 325.793,019	2.767
2	399.431,483 325.793,019	3	399.432,286 325.791,718	1.529
3	399.432,286 325.791,718	4	399.432,494 325.791,38	0.397
4	399.432,494 325.791,38	5	399.432,5 325.791,37	0.011
5	399.432,5 325.791,37	6	399.693,698 325.889,76	279.115

Punct început	X / Y	Punct sfârșit	X / Y	Lungime segment (** (m)
6	399.693,698 325.889,76	7	399.693,075 325.890,613	1.057
7	399.693,075 325.890,613	8	399.692,34 325.891,62	1.247
8	399.692,34 325.891,62	9	399.690,873 325.893,63	2.488
9	399.690,873 325.893,63	1	399.430,029 325.795,374	278.736

** Lungimile segmentelor sunt determinate în planul de proiecție Stereo 70 și sunt rotunjite la 1 milimetru.

*** Distanța dintre puncte este formată din segmente cumulate ce sunt mai mici decât valoarea 1 milimetru.

**DATE DESPRE IMOBILUL NR. 4488**

Oficiul de Cadastru și Publicitate Imobiliară DOLJ
Biroul de Cadastru și Publicitate Imobiliară Craiova

A. Partea I. Descrierea imobilului

TEREN Extravilan

Adresa: Jud. Dolj, T18, P186

Nr. Crt	Nr cadastral Nr. topografic	Suprafața* (mp)	Observații / Referințe
A1		3.360	Sector cadastral:14 Teren neimprejmut;

B. Partea II. Proprietari și acte

Inscrieri privitoare la dreptul de proprietate și alte drepturi reale		Referințe
/		
Act Administrativ nr. Titlu de proprietate 426-59566, din 12/02/1997 emis de CJSIPT Dolj (Adeverinta nr. 1588/26.04.2023, eliberata de Primaria Comunei Almaj);		
B1	Inscrierea provizorie, drept de PROPRIETATE, dobandit prin Reconstituire, cota actuala 1/1, cota initiala 1/1 1) MANCOVICEANU ILIE DEFUNCT:Da	A1
Act Administrativ nr. Titlu de proprietate 1345-59364, din 12/11/1998 emis de CJSIPT Dolj (Adeverinta nr. 1588/26.04.2023, eliberata de Primaria Comunei Almaj);		
B2	Inscrierea provizorie, drept de PROPRIETATE, dobandit prin Reconstituire, cota actuala 1/1, cota initiala 1/1 1) MANCOVICEANU ILIE DEFUNCT:Da	A1
Act Normativ nr. Legea 7, din 13/03/1996 emis de Parlamentul Romaniei;		
B3	Se noteaza suprapunerea reala a doua acte de proprietate asupra imobilului A1: Titlul de proprietate 1345-59364/12.11.1998 prin care s-a intabulat dreptul de proprietate in favoarea numitului MANCOVICEANU M.ILIE. si Titlul de proprietate 426-59566/12.02.1997 prin care s-a intabulat dreptul de proprietate in favoarea numitului MANCOVICEANU I.LIE	A1

C. Partea III. SARCINI .

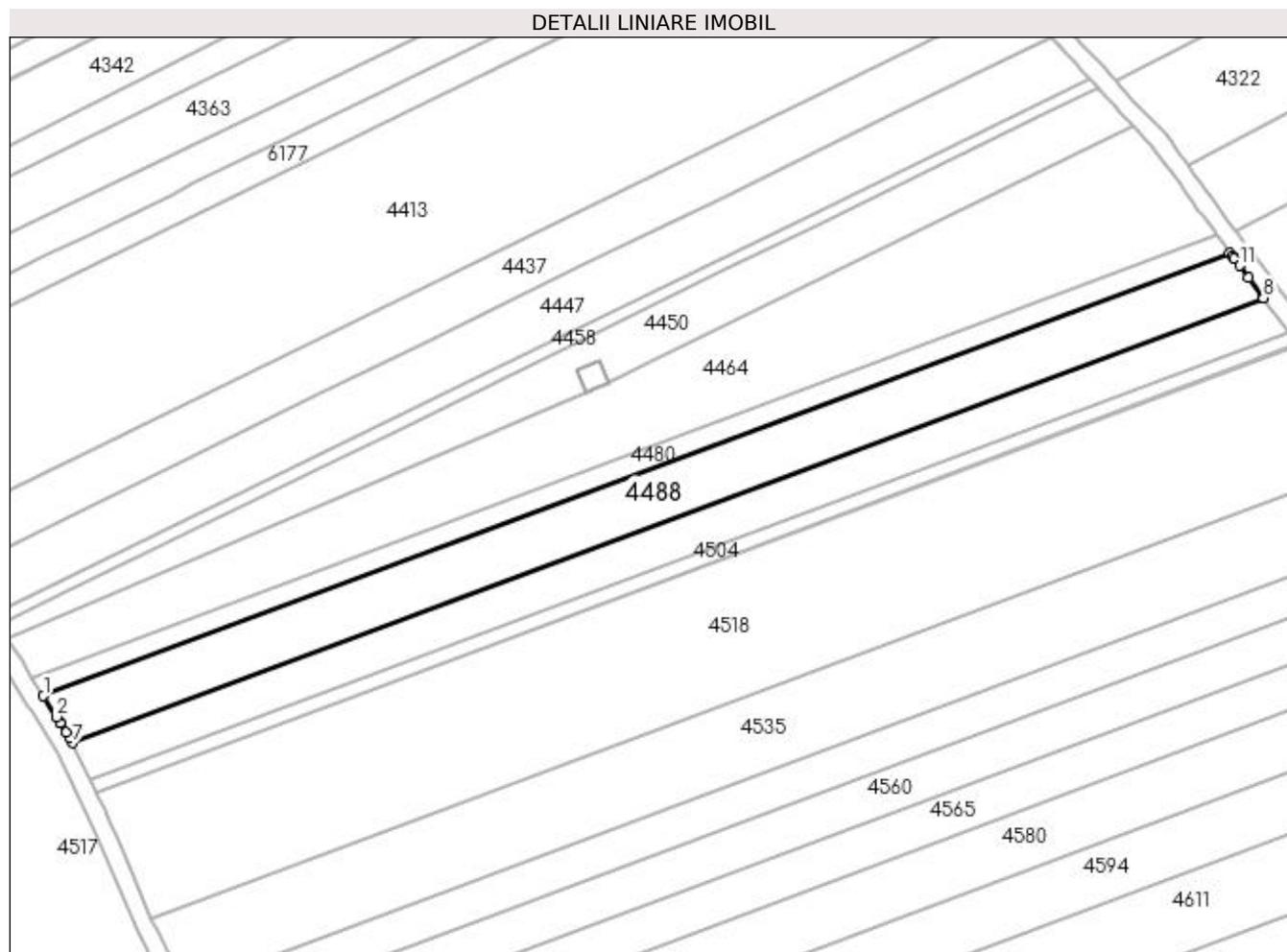
Inscrieri privind dezmembramintele dreptului de proprietate, drepturi reale de garanție și sarcini	Referințe
NU SUNT	

Anexa Nr. 1 La Partea I

Teren

Nr cadastral	Suprafața (mp)*	Observații / Referințe
	3.360	

* Suprafața este determinată în planul de proiecție Stereo 70.



Date referitoare la teren

Crt	Categorie folosință	Intravilan	Suprafața (mp)	Tarla	Parcelă	Nr. topo	Observații / Referințe
1	arabil	NU	3.360	18	186	-	

Lungime Segmente

1) Valorile lungimilor segmentelor sunt obținute din proiecție în plan.

Punct început	X / Y	Punct sfârșit	X / Y	Lungime segment (** (m)
1	399.432,5 325.791,37	2	399.435,349 325.786,753	5.426
2	399.435,349 325.786,753	3	399.436,177 325.785,411	1.576
3	399.436,177 325.785,411	4	399.436,179 325.785,408	0.004
4	399.436,179 325.785,408	5	399.437,492 325.783,28	2.5
5	399.437,492 325.783,28	6	399.438,235 325.782,076	1.416

Punct început	X / Y	Punct sfârșit	X / Y	Lungime segment (** (m)
6	399.438,235 325.782,076	7	399.438,929 325.780,951	1.322
7	399.438,929 325.780,951	8	399.701,051 325.879,688	280.101
8	399.701,051 325.879,688	9	399.700,928 325.879,855	0.207
9	399.700,928 325.879,855	10	399.697,796 325.884,146	5.313
10	399.697,796 325.884,146	11	399.695,812 325.886,865	3.365
11	399.695,812 325.886,865	12	399.694,724 325.888,354	1.844
12	399.694,724 325.888,354	13	399.694,291 325.888,948	0.735
13	399.694,291 325.888,948	14	399.693,698 325.889,76	1.005
14	399.693,698 325.889,76	1	399.432,5 325.791,37	279.115

** Lungimile segmentelor sunt determinate în planul de proiecție Stereo 70 și sunt rotunjite la 1 milimetru.

*** Distanța dintre puncte este formată din segmente cumulate ce sunt mai mici decât valoarea 1 milimetru.

**DATE DESPRE IMOBILUL NR. 4490**

Oficiul de Cadastru și Publicitate Imobiliară DOLJ
Biroul de Cadastru și Publicitate Imobiliară Craiova

A. Partea I. Descrierea imobilului

TEREN Extravilan

Adresa: Jud. Dolj, T18, P40

Nr. Crt	Nr cadastral Nr. topografic	Suprafața* (mp)	Observații / Referințe
A1		2.416	Sector cadastral:14 Teren neimprejmuit;

B. Partea II. Proprietari și acte

Inscrieri privitoare la dreptul de proprietate și alte drepturi reale	Referințe
/	
Act Administrativ nr. Titlu de proprietate 695-48128, din 18/02/1997 emis de CJSIPT Dolj;	
B1	A1
Intabulare, drept de PROPRIETATE, dobandit prin Reconstituire, cota actuala 1/1, cota initiala 1/1	
1) BURGHIU ALEXANDRU	

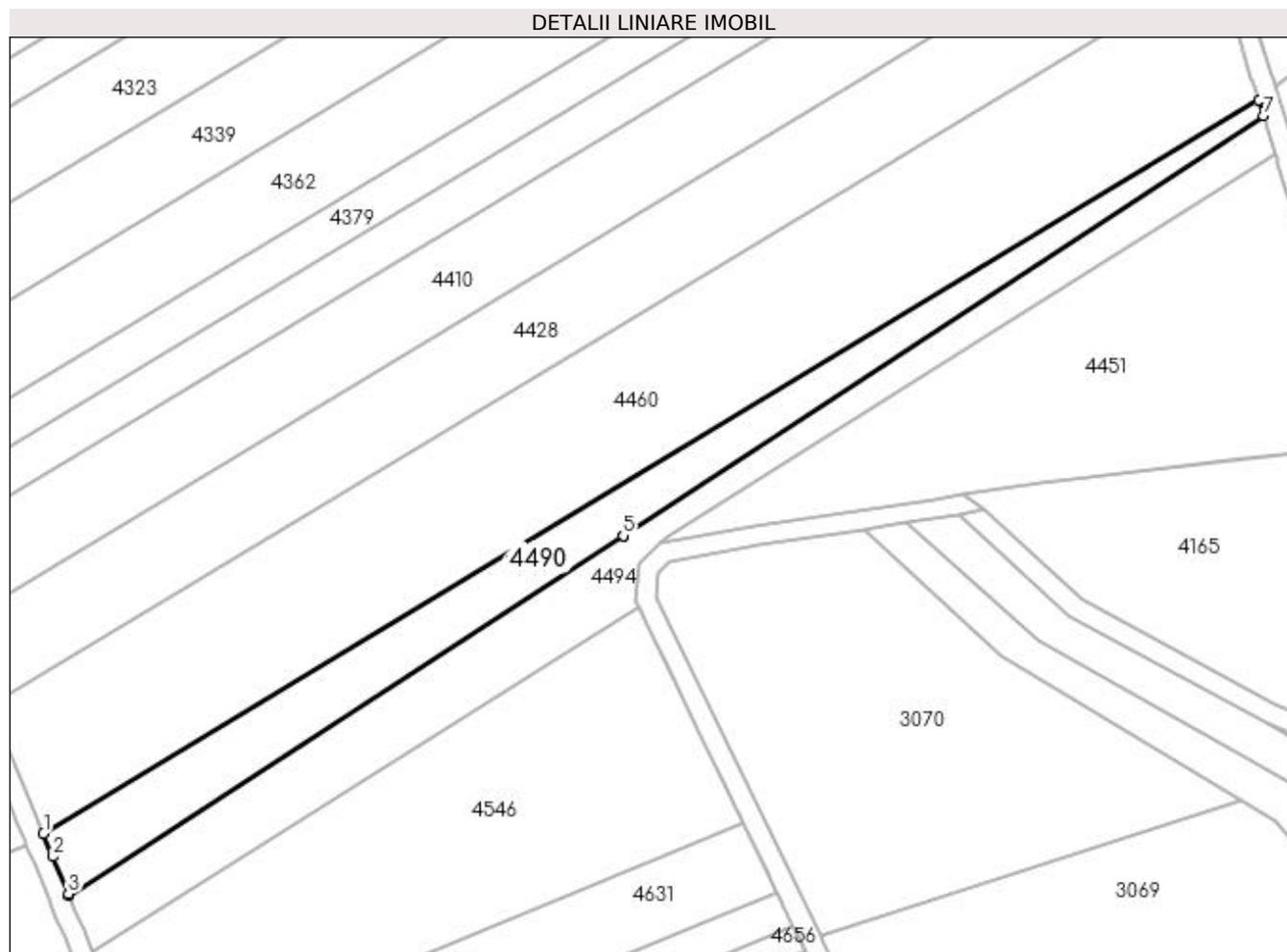
C. Partea III. SARCINI .

Inscrieri privind dezmembramintele dreptului de proprietate, drepturi reale de garanție și sarcini	Referințe
NU SUNT	

Anexa Nr. 1 La Partea I**Teren**

Nr cadastral	Suprafața (mp)*	Observații / Referințe
	2.416	

* Suprafața este determinată în planul de proiecție Stereo 70.

**Date referitoare la teren**

Crt	Categorie folosință	Intra vilan	Suprafața (mp)	Tarla	Parcelă	Nr. topo	Observații / Referințe
1	arabil	NU	2.416	18	40	-	

Lungime Segmente

1) Valorile lungimilor segmentelor sunt obținute din proiecție în plan.

Punct început	X / Y	Punct sfârșit	X / Y	Lungime segment (** (m)
1	400.019,56 325.779,201	2	400.021,467 325.774,525	5.05
2	400.021,467 325.774,525	3	400.024,538 325.766,998	8.129
3	400.024,538 325.766,998	4	400.024,705 325.766,587	0.444
4	400.024,705 325.766,587	5	400.135,637 325.839,272	132.623
5	400.135,637 325.839,272	6	400.135,696 325.839,312	0.071

Punct început	X / Y	Punct sfârșit	X / Y	Lungime segment (** (m)
6	400.135,696 325.839,312	7	400.263,836 325.924,08	153.641
7	400.263,836 325.924,08	8	400.262,852 325.927,245	3.314
8	400.262,852 325.927,245	1	400.019,56 325.779,201	284.795

** Lungimile segmentelor sunt determinate în planul de proiecție Stereo 70 și sunt rotunjite la 1 milimetru.

*** Distanța dintre puncte este formată din segmente cumulate ce sunt mai mici decât valoarea 1 milimetru.

**DATE DESPRE IMOBILUL NR. 4494**

Oficiul de Cadastru și Publicitate Imobiliară DOLJ
Biroul de Cadastru și Publicitate Imobiliară Craiova

A. Partea I. Descrierea imobilului

TEREN Extravilan

Adresa: Jud. Dolj, T18, P39

Nr. Crt	Nr cadastral Nr. topografic	Suprafața* (mp)	Observații / Referințe
A1		2.700	Sector cadastral:14 Teren neimprejmuit;

B. Partea II. Proprietari și acte

Inscrieri privitoare la dreptul de proprietate și alte drepturi reale	Referințe
/	
Act Administrativ nr. Titlu de proprietate 412-59566, din 12/02/1997 emis de CJSIPT Dolj;	
B1	A1
Intabulare, drept de PROPRIETATE, dobandit prin Reconstituire, cota actuala 1/1, cota initiala 1/1	
1) BARBU CONSTANTIN DEFUNCT:Da	

C. Partea III. SARCINI .

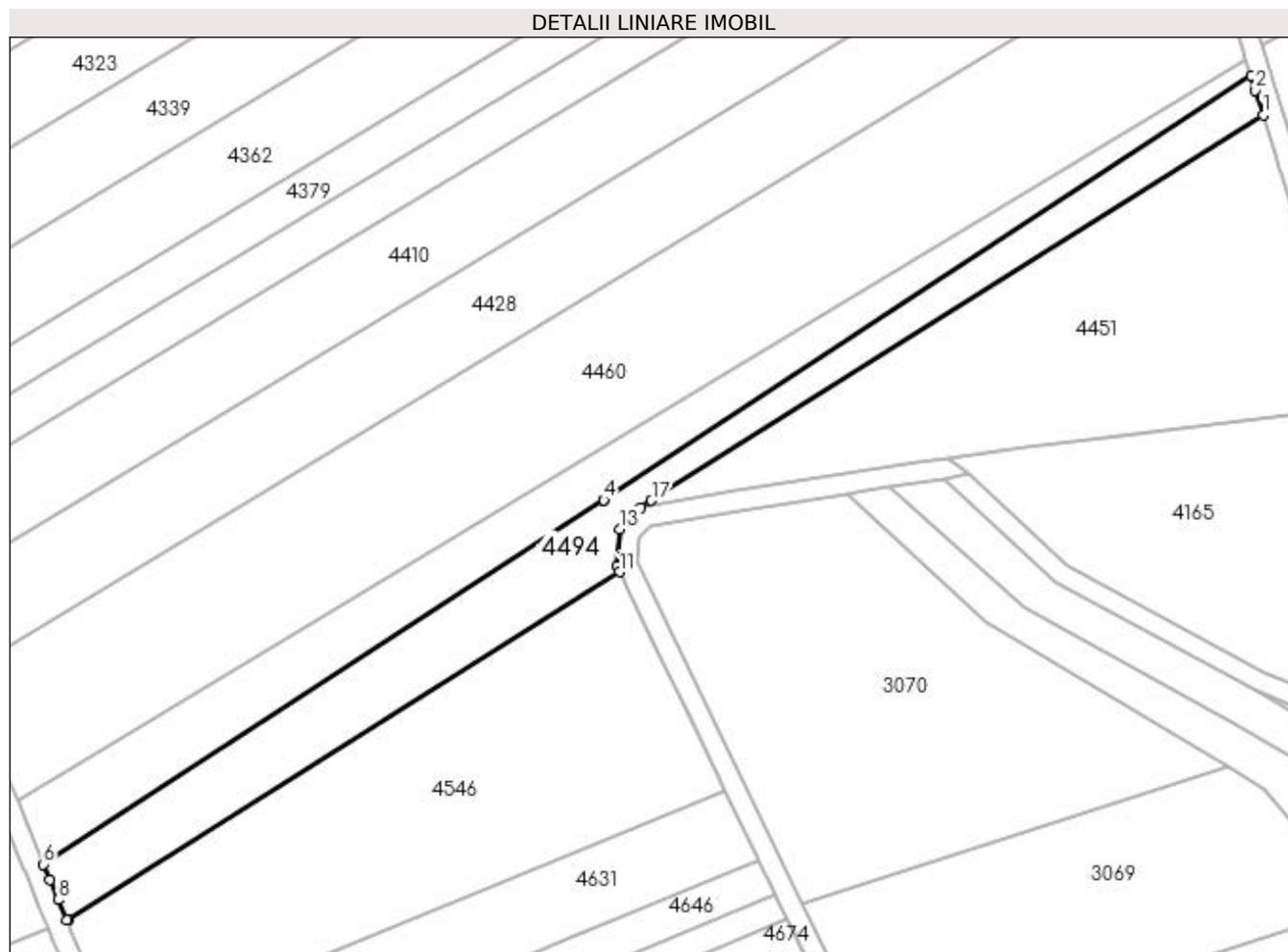
Inscrieri privind dezmembramintele dreptului de proprietate, drepturi reale de garanție și sarcini	Referințe
NU SUNT	

Anexa Nr. 1 La Partea I

Teren

Nr cadastral	Suprafața (mp)*	Observații / Referințe
	2.700	

* Suprafața este determinată în planul de proiecție Stereo 70.



Date referitoare la teren

Crt	Categorie folosință	Intra vilan	Suprafața (mp)	Tarla	Parcelă	Nr. topo	Observații / Referințe
1	arabil	NU	2.700	18	39	-	

Lungime Segmente

1) Valorile lungimilor segmentelor sunt obținute din proiecție în plan.

Punct început	X / Y	Punct sfârșit	X / Y	Lungime segment (** (m)
1	400.266,303 325.916,143	2	400.264,762 325.921,101	5.193
2	400.264,762 325.921,101	3	400.263,836 325.924,08	3.12
3	400.263,836 325.924,08	4	400.135,696 325.839,312	153.641
4	400.135,696 325.839,312	5	400.135,637 325.839,272	0.071
5	400.135,637 325.839,272	6	400.024,705 325.766,587	132.623

Punct început	X / Y	Punct sfârșit	X / Y	Lungime segment (** (m)
6	400.024,705 325.766,587	7	400.025,95 325.763,537	3.294
7	400.025,95 325.763,537	8	400.027,584 325.759,532	4.326
8	400.027,584 325.759,532	9	400.029,269 325.755,402	4.461
9	400.029,269 325.755,402	10	400.029,67 325.755,656	0.475
10	400.029,67 325.755,656	11	400.138,81 325.824,951	129.28
11	400.138,81 325.824,951	12	400.138,242 325.826,135	1.313
12	400.138,242 325.826,135	13	400.138,837 325.833,491	7.38
13	400.138,837 325.833,491	14	400.141,432 325.836,208	3.757
14	400.141,432 325.836,208	15	400.141,803 325.836,596	0.537
15	400.141,803 325.836,596	16	400.143,013 325.837,863	1.752
16	400.143,013 325.837,863	17	400.145,097 325.839,187	2.469
17	400.145,097 325.839,187	1	400.266,303 325.916,143	143.573

** Lungimile segmentelor sunt determinate în planul de proiecție Stereo 70 și sunt rotunjite la 1 milimetru.

*** Distanța dintre puncte este formată din segmente cumulate ce sunt mai mici decât valoarea 1 milimetru.

**DATE DESPRE IMOBILUL NR. 4495**

Oficiul de Cadastru și Publicitate Imobiliară DOLJ
Biroul de Cadastru și Publicitate Imobiliară Craiova

A. Partea I. Descrierea imobilului

TEREN Extravilan

Adresa: Jud. Dolj, T18, P184

Nr. Crt	Nr cadastral Nr. topografic	Suprafața* (mp)	Observații / Referințe
A1		2.520	Sector cadastral:14 Teren neimprejmuit;

B. Partea II. Proprietari și acte

Inscrieri privitoare la dreptul de proprietate și alte drepturi reale		Referințe
/		
Act Notarial nr. Certificat de mostenitor 77, din 15/05/2003 emis de NP Dragusin Mircea;		
B1	Intabulare, drept de PROPRIETATE, dobandit prin Succesiune, cota actuala 8/32, cota initiala 8/32 1) VADUVESCU IOANA DEFUNCT:Da	A1
B2	Intabulare, drept de PROPRIETATE, dobandit prin Succesiune, cota actuala 8/32, cota initiala 8/32 1) VADUVESCU MARIA	A1
B3	Intabulare, drept de PROPRIETATE, dobandit prin Succesiune, cota actuala 8/32, cota initiala 8/32 1) VADUVESCU MIRCEA	A1
Act Notarial nr. Certificat de mostenitor 47, din 01/06/2007 emis de NP Papa Eugenia;		
B4	Intabulare, drept de PROPRIETATE, dobandit prin Succesiune, cota actuala 2/32, cota initiala 2/32 1) VADUVESCU ECATERINA	A1
B5	Intabulare, drept de PROPRIETATE, dobandit prin Succesiune, cota actuala 3/32, cota initiala 3/32 1) CHIRITA VICTORIA	A1
B6	Intabulare, drept de PROPRIETATE, dobandit prin Succesiune, cota actuala 3/32, cota initiala 3/32 1) IONICA-VADUVESCU MIRELA	A1

C. Partea III. SARCINI .

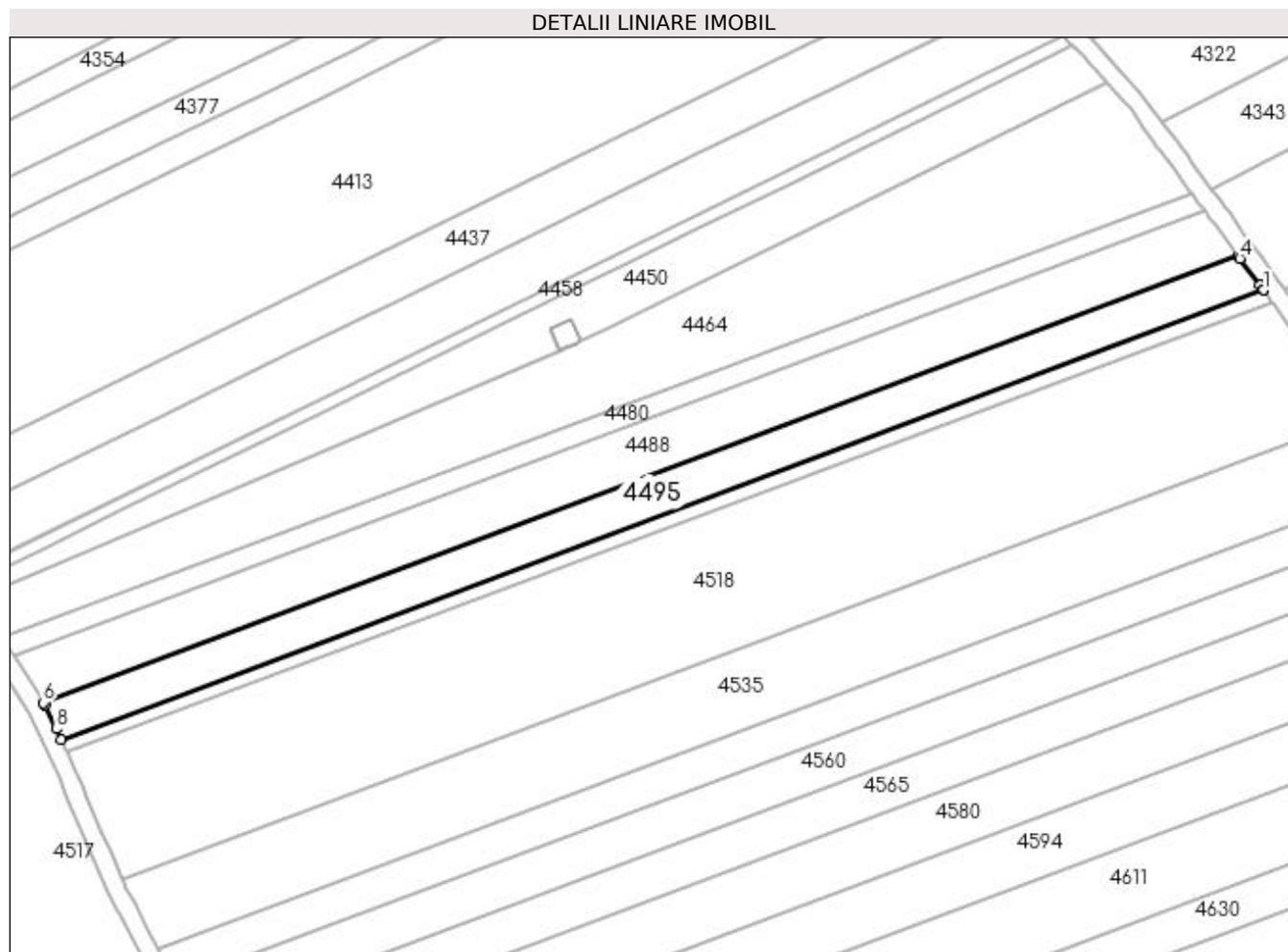
Inscrieri privind dezmembramintele dreptului de proprietate, drepturi reale de garanție și sarcini	Referințe
NU SUNT	

Anexa Nr. 1 La Partea I

Teren

Nr cadastral	Suprafața (mp)*	Observații / Referințe
	2.520	

* Suprafața este determinată în planul de proiecție Stereo 70.



Date referitoare la teren

Crt	Categorie folosință	Intravilan	Suprafața (mp)	Tarla	Parcelă	Nr. topo	Observații / Referințe
1	arabil	NU	2.520	18	184	-	

Lungime Segmente

1) Valorile lungimilor segmentelor sunt obținute din proiecție în plan.

Punct început	X / Y	Punct sfârșit	X / Y	Lungime segment (** (m)
1	399.706,539 325.872,17	2	399.706,499 325.872,224	0.067
2	399.706,499 325.872,224	3	399.705,766 325.873,229	1.244
3	399.705,766 325.873,229	4	399.701,408 325.879,198	7.391
4	399.701,408 325.879,198	5	399.701,051 325.879,688	0.606
5	399.701,051 325.879,688	6	399.438,929 325.780,951	280.101

Punct început	X / Y	Punct sfârșit	X / Y	Lungime segment (** (m)
6	399.438,929 325.780,951	7	399.439,197 325.780,517	0.51
7	399.439,197 325.780,517	8	399.441,712 325.775,154	5.923
8	399.441,712 325.775,154	9	399.442,805 325.772,825	2.572
9	399.442,805 325.772,825	1	399.706,539 325.872,17	281.824

** Lungimile segmentelor sunt determinate în planul de proiecție Stereo 70 și sunt rotunjite la 1 milimetru.

*** Distanța dintre puncte este formată din segmente cumulate ce sunt mai mici decât valoarea 1 milimetru.

**DATE DESPRE IMOBILUL NR. 4504**

Oficiul de Cadastru și Publicitate Imobiliară DOLJ
Biroul de Cadastru și Publicitate Imobiliară Craiova

A. Partea I. Descrierea imobilului

TEREN Extravilan

Adresa: Jud. Dolj, T18, P183/1

Nr. Crt	Nr cadastral Nr. topografic	Suprafața* (mp)	Observații / Referințe
A1		875	Sector cadastral:14 Teren neimprejmuit;

B. Partea II. Proprietari și acte

Inscrieri privitoare la dreptul de proprietate și alte drepturi reale		Referințe
/		
Act Administrativ nr. Titlu de proprietate 2705, din 10/07/2003 emis de CJSIPT Dolj;		
B1	Intabulare, drept de PROPRIETATE, dobandit prin Reconstituire, cota actuala 1/1, cota initiala 1/1 1) ȘTEFAN CONSTANTINA	A1

C. Partea III. SARCINI .

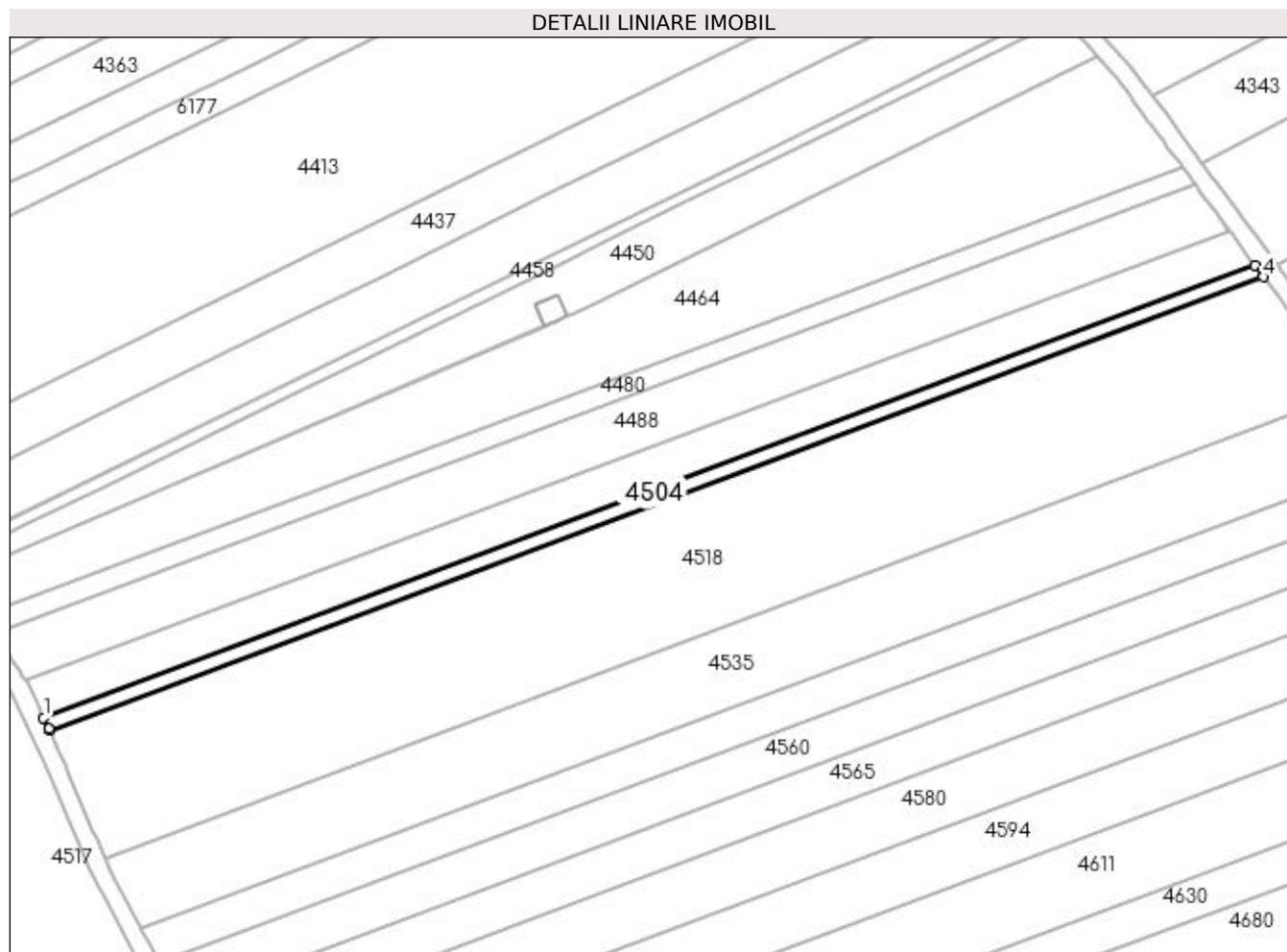
Inscrieri privind dezmembramintele dreptului de proprietate, drepturi reale de garanție și sarcini	Referințe
NU SUNT	

Anexa Nr. 1 La Partea I

Teren

Nr cadastral	Suprafața (mp)*	Observații / Referințe
	875	

* Suprafața este determinată în planul de proiecție Stereo 70.



Date referitoare la teren

Crt	Categorie folosință	Intra vilan	Suprafața (mp)	Tarla	Parcelă	Nr. topo	Observații / Referințe
1	arabil	NU	875	18	183/1	-	

Lungime Segmente

1) Valorile lungimilor segmentelor sunt obținute din proiecție în plan.

Punct început	X / Y	Punct sfârșit	X / Y	Lungime segment (** (m)
1	399.442,805 325.772,825	2	399.443,95 325.770,383	2.698
2	399.443,95 325.770,383	3	399.444,126 325.770,009	0.413
3	399.444,126 325.770,009	4	399.708,436 325.869,571	282.441
4	399.708,436 325.869,571	5	399.706,539 325.872,17	3.218
5	399.706,539 325.872,17	1	399.442,805 325.772,825	281.824

**** Lungimile segmentelor sunt determinate în planul de proiecție Stereo 70 și sunt rotunjite la 1 milimetru.**

***** Distanța dintre puncte este formată din segmente cumulate ce sunt mai mici decât valoarea 1 milimetru.**

**DATE DESPRE IMOBILUL NR. 4506**

Oficiul de Cadastru și Publicitate Imobiliară DOLJ
Biroul de Cadastru și Publicitate Imobiliară Craiova

A. Partea I. Descrierea imobilului

TEREN Extravilan

Adresa: Jud. Dolj, T18, P92/8

Nr. Crt	Nr cadastral Nr. topografic	Suprafața* (mp)	Observații / Referințe
A1		2.299	Sector cadastral:14 Teren neimprejmuit;

B. Partea II. Proprietari și acte

Inscrieri privitoare la dreptul de proprietate și alte drepturi reale	Referințe
/	
Act Administrativ nr. Titlu de proprietate 1375-59364, din 16/11/1998 emis de CJSIPT Dolj;	
B1	A1
Intabulare, drept de PROPRIETATE, dobandit prin Reconstituire, cota actuala 1/1, cota initiala 1/1 1) PAUN CONSTANTA	

C. Partea III. SARCINI .

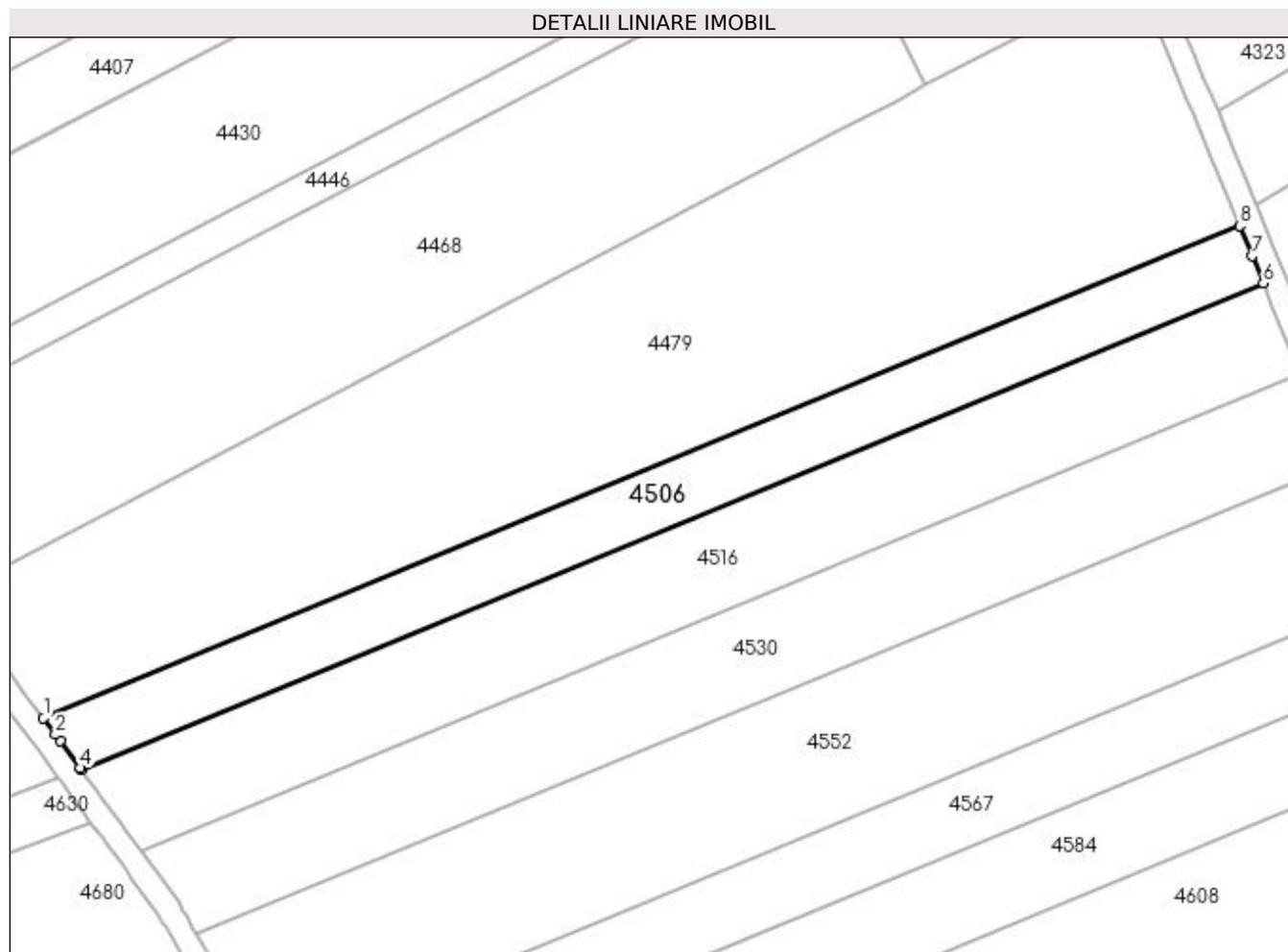
Inscrieri privind dezmembramintele dreptului de proprietate, drepturi reale de garanție și sarcini	Referințe
NU SUNT	

Anexa Nr. 1 La Partea I

Teren

Nr cadastral	Suprafața (mp)*	Observații / Referințe
	2.299	

* Suprafața este determinată în planul de proiecție Stereo 70.



Date referitoare la teren

Crt	Categorie folosință	Intra vilan	Suprafața (mp)	Tarla	Parcelă	Nr. topo	Observații / Referințe
1	arabil	NU	2.299	18	92/8	-	

Lungime Segmente

1) Valorile lungimilor segmentelor sunt obținute din proiecție în plan.

Punct început	X / Y	Punct sfârșit	X / Y	Lungime segment (** (m)
1	399.777,973 325.781,099	2	399.779,996 325.778,327	3.432
2	399.779,996 325.778,327	3	399.780,803 325.777,222	1.368
3	399.780,803 325.777,222	4	399.784,152 325.772,634	5.68
4	399.784,152 325.772,634	5	399.784,38 325.772,322	0.386
5	399.784,38 325.772,322	6	399.984,218 325.855,24	216.357

Punct început	X / Y	Punct sfârșit	X / Y	Lungime segment (** (m)
6	399.984,218 325.855,24	7	399.982,316 325.859,902	5.035
7	399.982,316 325.859,902	8	399.980,228 325.865,019	5.527
8	399.980,228 325.865,019	1	399.777,973 325.781,099	218.974

** Lungimile segmentelor sunt determinate în planul de proiecție Stereo 70 și sunt rotunjite la 1 milimetru.

*** Distanța dintre puncte este formată din segmente cumulate ce sunt mai mici decât valoarea 1 milimetru.

**DATE DESPRE IMOBILUL NR. 4516**

Oficiul de Cadastru și Publicitate Imobiliară DOLJ
Biroul de Cadastru și Publicitate Imobiliară Craiova

A. Partea I. Descrierea imobilului

TEREN Extravilan

Adresa: Jud. Dolj, T18, P92/7

Nr. Crt	Nr cadastral Nr. topografic	Suprafața* (mp)	Observații / Referințe
A1		3.600	Sector cadastral:14 Teren neimprejmuit;

B. Partea II. Proprietari și acte

Inscrieri privitoare la dreptul de proprietate și alte drepturi reale	Referințe
/	
Act Administrativ nr. Titlu de proprietate 12116, din 21/11/2008 emis de CJSIPT Dolj;	
B1	A1
Intabulare, drept de PROPRIETATE, dobandit prin Reconstituire, cota actuala 1/1, cota initiala 1/1 1) GHIGA ILINCA	

C. Partea III. SARCINI .

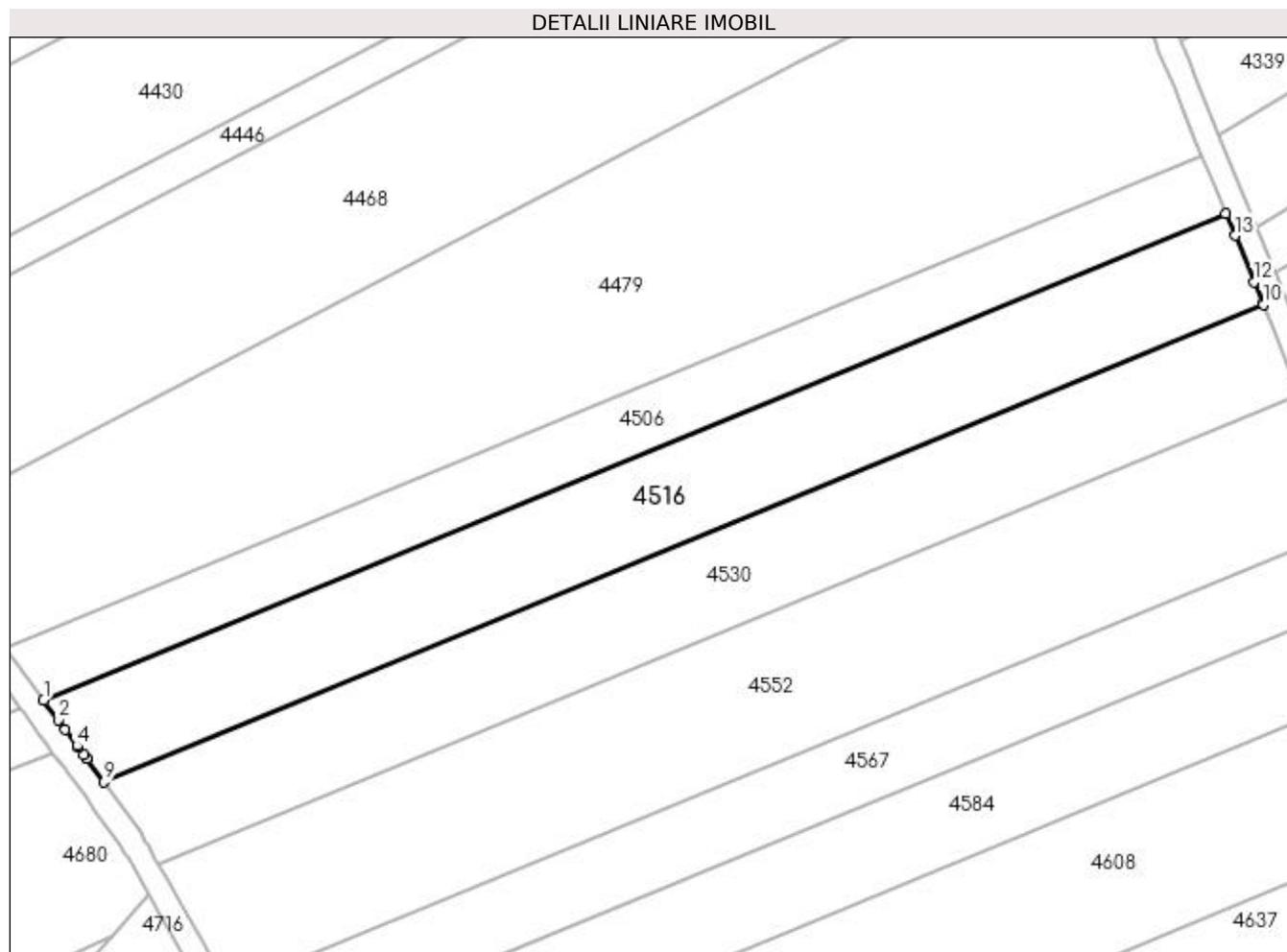
Inscrieri privind dezmembramintele dreptului de proprietate, drepturi reale de garanție și sarcini	Referințe
NU SUNT	

Anexa Nr. 1 La Partea I

Teren

Nr cadastral	Suprafața (mp)*	Observații / Referințe
	3.600	

* Suprafața este determinată în planul de proiecție Stereo 70.



Date referitoare la teren

Crt	Categorie folosință	Intra vilan	Suprafața (mp)	Tarla	Parcelă	Nr. topo	Observații / Referințe
1	arabil	NU	3.600	18	92/7	-	

Lungime Segmente

1) Valorile lungimilor segmentelor sunt obținute din proiecție în plan.

Punct început	X / Y	Punct sfârșit	X / Y	Lungime segment (** (m)
1	399.784,38 325.772,322	2	399.786,833 325.768,961	4.161
2	399.786,833 325.768,961	3	399.788,071 325.767,266	2.099
3	399.788,071 325.767,266	4	399.790,052 325.764,552	3.36
4	399.790,052 325.764,552	5	399.790,193 325.764,359	0.239
5	399.790,193 325.764,359	6	399.791,18 325.763,007	1.674

Punct început	X / Y	Punct sfârşit	X / Y	Lungime segment (** (m)
6	399.791,18 325.763,007	7	399.791,637 325.762,381	0.775
7	399.791,637 325.762,381	8	399.791,686 325.762,314	0.083
8	399.791,686 325.762,314	9	399.794,571 325.758,361	4.894
9	399.794,571 325.758,361	10	399.990,564 325.839,683	212.194
10	399.990,564 325.839,683	11	399.990,502 325.839,836	0.164
11	399.990,502 325.839,836	12	399.988,979 325.843,569	4.032
12	399.988,979 325.843,569	13	399.985,76 325.851,46	8.523
13	399.985,76 325.851,46	14	399.984,218 325.855,24	4.083
14	399.984,218 325.855,24	1	399.784,38 325.772,322	216.357

** Lungimile segmentelor sunt determinate în planul de proiecție Stereo 70 și sunt rotunjite la 1 milimetru.

*** Distanța dintre puncte este formată din segmente cumulate ce sunt mai mici decât valoarea 1 milimetru.

**DATE DESPRE IMOBILUL NR. 4518**

Oficiul de Cadastru și Publicitate Imobiliară DOLJ
Biroul de Cadastru și Publicitate Imobiliară Craiova

A. Partea I. Descrierea imobilului

TEREN Extravilan

Adresa: Jud. Dolj, T18, P182

Nr. Crt	Nr cadastral Nr. topografic	Suprafața* (mp)	Observații / Referințe
A1		8.680	Sector cadastral:14 Teren neimpregmuit;

B. Partea II. Proprietari și acte

Inscrieri privitoare la dreptul de proprietate și alte drepturi reale		Referințe
/		
Act Notarial nr. Certificat de mostenitor conexas 231, din 31/08/2021 emis de NP JIANU GEORGETA CRISTINA;		
B1	Intabulare, drept de PROPRIETATE, dobandit prin Succesiune, cota actuala 1/2, cota initiala 1/2 1) GHEORGHISOR MARIAN	A1
Act Administrativ nr. Titlu de proprietate 282-58989, din 17/04/1996 emis de CJSIPT Dolj;		
B2	Intabulare, drept de PROPRIETATE, dobandit prin Reconstituire, cota actuala 1/2, cota initiala 1/2 1) BOCIRNEA ECATERINA	A1

C. Partea III. SARCINI .

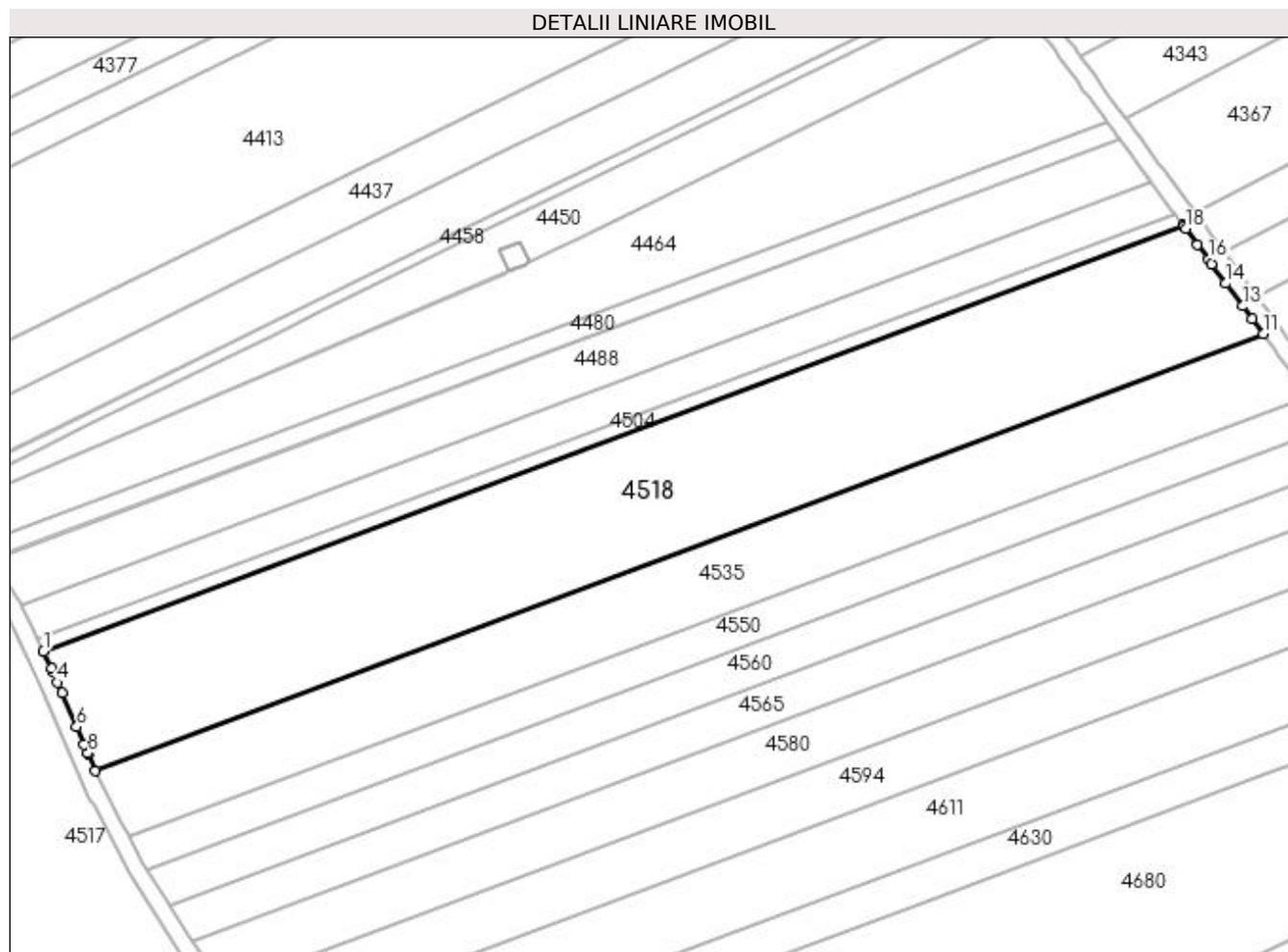
Inscrieri privind dezmembramintele dreptului de proprietate, drepturi reale de garanție și sarcini		Referințe
NU SUNT		

Anexa Nr. 1 La Partea I

Teren

Nr cadastral	Suprafața (mp)*	Observații / Referințe
	8.680	

* Suprafața este determinată în planul de proiecție Stereo 70.



Date referitoare la teren

Crt	Categorie folosință	Intravilan	Suprafața (mp)	Tarla	Parcelă	Nr. topo	Observații / Referințe
1	arabil	NU	8.680	18	182	-	

Lungime Segmente

1) Valorile lungimilor segmentelor sunt obținute din proiecție în plan.

Punct început	X / Y	Punct sfârșit	X / Y	Lungime segment (** (m)
1	399.444,126 325.770,009	2	399.445,992 325.766,029	4.396
2	399.445,992 325.766,029	3	399.446,39 325.765,094	1.016
3	399.446,39 325.765,094	4	399.447,429 325.762,65	2.656
4	399.447,429 325.762,65	5	399.448,478 325.760,184	2.679
5	399.448,478 325.760,184	6	399.451,827 325.752,31	8.557

Punct început	X / Y	Punct sfârșit	X / Y	Lungime segment (** (m)
6	399.451,827 325.752,31	7	399.453,551 325.748,257	4.404
7	399.453,551 325.748,257	8	399.454,453 325.746,136	2.305
8	399.454,453 325.746,136	9	399.454,537 325.745,939	0.214
9	399.454,537 325.745,939	10	399.456,17 325.742,099	4.174
10	399.456,17 325.742,099	11	399.727,014 325.844,122	289.422
11	399.727,014 325.844,122	12	399.724,421 325.847,674	4.398
12	399.724,421 325.847,674	13	399.722,253 325.850,644	3.677
13	399.722,253 325.850,644	14	399.718,373 325.855,959	6.581
14	399.718,373 325.855,959	15	399.715,062 325.860,494	5.616
15	399.715,062 325.860,494	16	399.714,272 325.861,576	1.339
16	399.714,272 325.861,576	17	399.711,743 325.865,041	4.29
17	399.711,743 325.865,041	18	399.709,032 325.868,755	4.598
18	399.709,032 325.868,755	19	399.708,615 325.869,326	0.707
19	399.708,615 325.869,326	20	399.708,436 325.869,571	0.303
20	399.708,436 325.869,571	1	399.444,126 325.770,009	282.441

** Lungimile segmentelor sunt determinate în planul de proiecție Stereo 70 și sunt rotunjite la 1 milimetru.

*** Distanța dintre puncte este formată din segmente cumulate ce sunt mai mici decât valoarea 1 milimetru.

**DATE DESPRE IMOBILUL NR. 4530**

Oficiul de Cadastru și Publicitate Imobiliară DOLJ
Biroul de Cadastru și Publicitate Imobiliară Craiova

A. Partea I. Descrierea imobilului

TEREN Extravilan

Adresa: Jud. Dolj, T18, P92/6

Nr. Crt	Nr cadastral Nr. topografic	Suprafața* (mp)	Observații / Referințe
A1		3.445	Sector cadastral:14 Teren neimprejmuit;

B. Partea II. Proprietari și acte

Inscrieri privitoare la dreptul de proprietate și alte drepturi reale	Referințe
/	
Act Administrativ nr. Titlu de proprietate 1320-59364, din 16/10/1998 emis de CJSIPT Dolj;	
B1	A1
Intabulare, drept de PROPRIETATE, dobandit prin Reconstituire, cota actuala 1/1, cota initiala 1/1 1) PRIOTEASA ION	

C. Partea III. SARCINI .

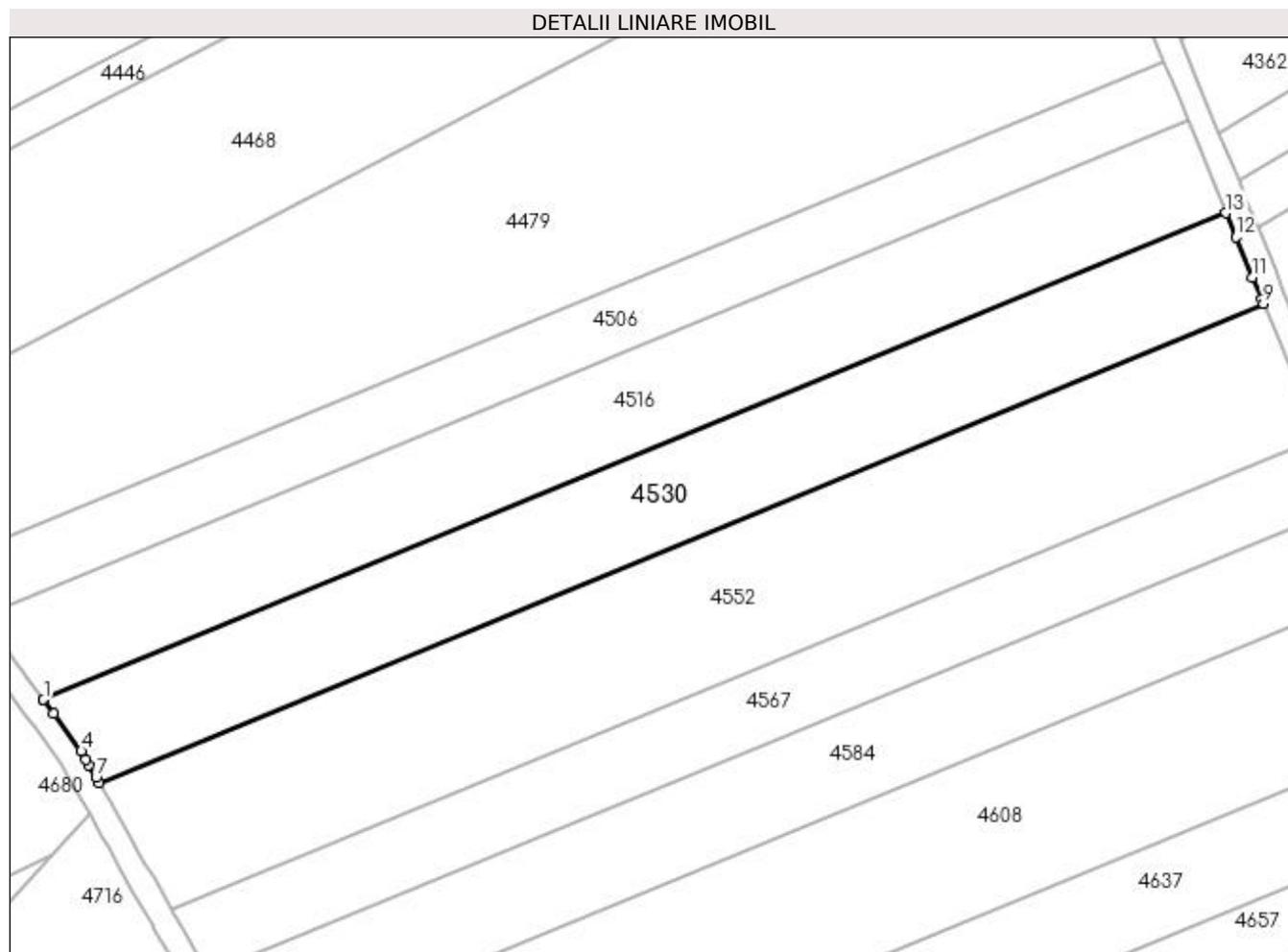
Inscrieri privind dezmembramintele dreptului de proprietate, drepturi reale de garanție și sarcini	Referințe
NU SUNT	

Anexa Nr. 1 La Partea I

Teren

Nr cadastral	Suprafața (mp)*	Observații / Referințe
	3.445	

* Suprafața este determinată în planul de proiecție Stereo 70.



Date referitoare la teren

Crt	Categorie folosință	Intra vilan	Suprafața (mp)	Tarla	Parcelă	Nr. topo	Observații / Referințe
1	arabil	NU	3.445	18	92/6	-	

Lungime Segmente

1) Valorile lungimilor segmentelor sunt obținute din proiecție în plan.

Punct început	X / Y	Punct sfârșit	X / Y	Lungime segment (** (m)
1	399.794,571 325.758,361	2	399.794,708 325.758,174	0.232
2	399.794,708 325.758,174	3	399.796,274 325.756,029	2.656
3	399.796,274 325.756,029	4	399.800,839 325.749,776	7.742
4	399.800,839 325.749,776	5	399.801,637 325.748,36	1.625
5	399.801,637 325.748,36	6	399.802,136 325.747,476	1.015

Punct început	X / Y	Punct sfârșit	X / Y	Lungime segment (** (m)
6	399.802,136 325.747,476	7	399.803,285 325.745,438	2.34
7	399.803,285 325.745,438	8	399.803,832 325.744,468	1.113
8	399.803,832 325.744,468	9	399.996,752 325.824,516	208.868
9	399.996,752 325.824,516	10	399.996,457 325.825,238	0.78
10	399.996,457 325.825,238	11	399.994,955 325.828,921	3.977
11	399.994,955 325.828,921	12	399.992,2 325.835,674	7.293
12	399.992,2 325.835,674	13	399.990,564 325.839,683	4.331
13	399.990,564 325.839,683	1	399.794,571 325.758,361	212.194

** Lungimile segmentelor sunt determinate în planul de proiecție Stereo 70 și sunt rotunjite la 1 milimetru.

*** Distanța dintre puncte este formată din segmente cumulate ce sunt mai mici decât valoarea 1 milimetru.

**DATE DESPRE IMOBILUL NR. 4535**

Oficiul de Cadastru și Publicitate Imobiliară DOLJ
Biroul de Cadastru și Publicitate Imobiliară Craiova

A. Partea I. Descrierea imobilului

TEREN Extravilan

Adresa: Jud. Dolj, T18, P181

Nr. Crt	Nr cadastral Nr. topografic	Suprafața* (mp)	Observații / Referințe
A1		4.998	Sector cadastral:14 Teren neimprejmuit;

B. Partea II. Proprietari și acte

Inscrieri privitoare la dreptul de proprietate și alte drepturi reale	Referințe
/	
Act Administrativ nr. Titlu de proprietate 468-59566, din 12/02/1997 emis de CJSIPT Dolj;	
B1	A1
Intabulare, drept de PROPRIETATE, dobândit prin Reconstituire, cota actuala 1/1, cota initiala 1/1 1) NUCU CONSTANTIN	

C. Partea III. SARCINI .

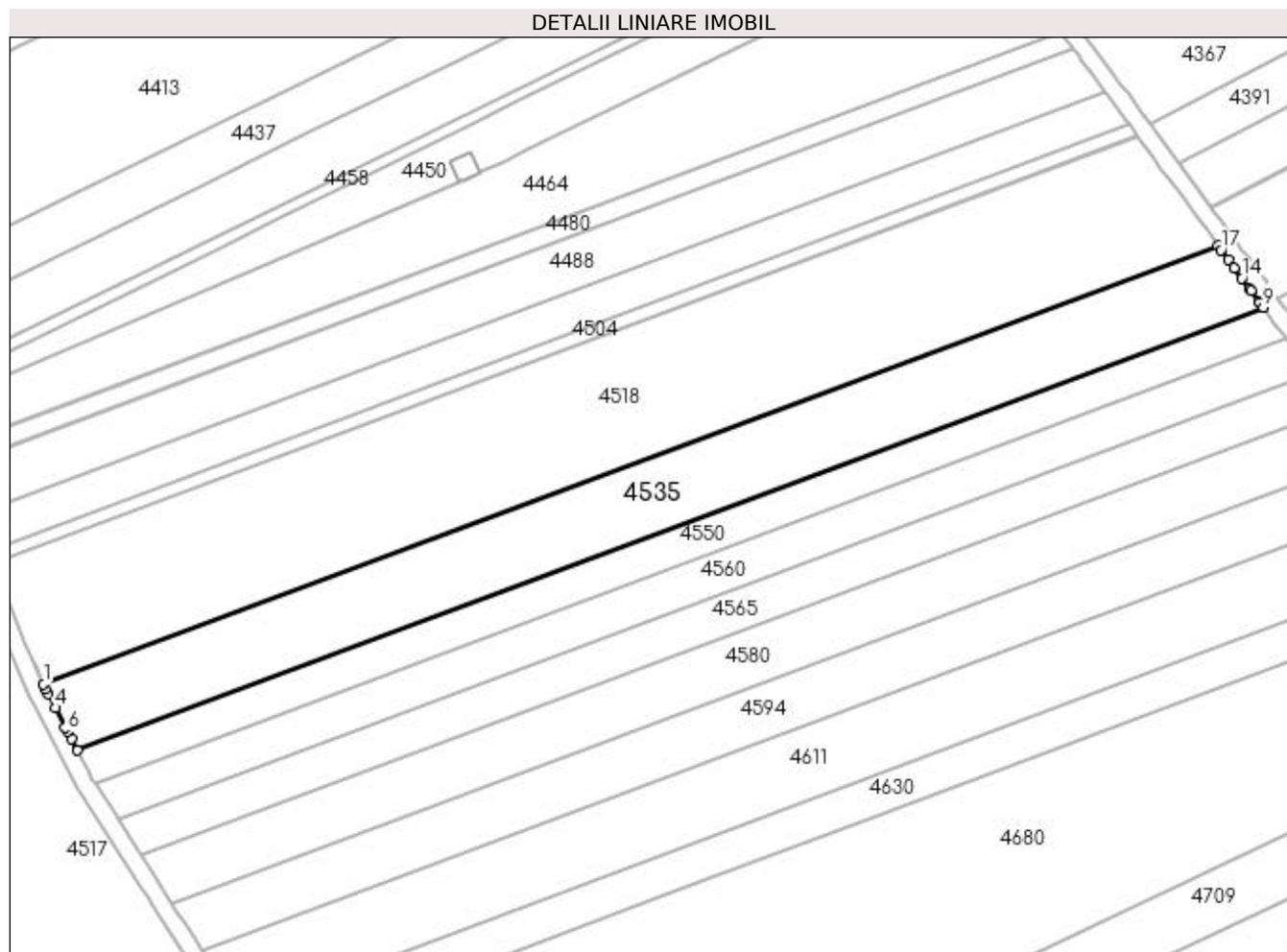
Inscrieri privind dezmembramintele dreptului de proprietate, drepturi reale de garanție și sarcini	Referințe
NU SUNT	

Anexa Nr. 1 La Partea I

Teren

Nr cadastral	Suprafața (mp)*	Observații / Referințe
	4.998	

* Suprafața este determinată în planul de proiecție Stereo 70.



Date referitoare la teren

Crt	Categorie folosință	Intra vilan	Suprafața (mp)	Tarla	Parcelă	Nr. topo	Observații / Referințe
1	arabil	NU	4.998	18	181	-	

Lungime Segmente

1) Valorile lungimilor segmentelor sunt obținute din proiecție în plan.

Punct început	X / Y	Punct sfârșit	X / Y	Lungime segment (** (m)
1	399.456,17 325.742,099	2	399.456,646 325.740,979	1.216
2	399.456,646 325.740,979	3	399.457,227 325.739,848	1.272
3	399.457,227 325.739,848	4	399.458,916 325.736,559	3.697
4	399.458,916 325.736,559	5	399.461,211 325.732,09	5.024
5	399.461,211 325.732,09	6	399.461,693 325.731,152	1.055

Punct început	X / Y	Punct sfârșit	X / Y	Lungime segment (** (m)
6	399.461,693 325.731,152	7	399.462,59 325.729,405	1.964
7	399.462,59 325.729,405	8	399.463,987 325.726,684	3.059
8	399.463,987 325.726,684	9	399.737,526 325.829,722	292.302
9	399.737,526 325.829,722	10	399.736,757 325.830,775	1.304
10	399.736,757 325.830,775	11	399.736,542 325.831,069	0.364
11	399.736,542 325.831,069	12	399.734,706 325.833,584	3.114
12	399.734,706 325.833,584	13	399.734,409 325.833,991	0.504
13	399.734,409 325.833,991	14	399.732,623 325.836,438	3.03
14	399.732,623 325.836,438	15	399.730,847 325.838,871	3.012
15	399.730,847 325.838,871	16	399.729,401 325.840,852	2.452
16	399.729,401 325.840,852	17	399.727,793 325.843,055	2.728
17	399.727,793 325.843,055	18	399.727,014 325.844,122	1.32
18	399.727,014 325.844,122	1	399.456,17 325.742,099	289.422

** Lungimile segmentelor sunt determinate în planul de proiecție Stereo 70 și sunt rotunjite la 1 milimetru.

*** Distanța dintre puncte este formată din segmente cumulate ce sunt mai mici decât valoarea 1 milimetru.

**DATE DESPRE IMOBILUL NR. 4546**

Oficiul de Cadastru și Publicitate Imobiliară DOLJ
Biroul de Cadastru și Publicitate Imobiliară Craiova

A. Partea I. Descrierea imobilului

TEREN Extravilan

Adresa: Jud. Dolj, T18, P38

Nr. Crt	Nr cadastral Nr. topografic	Suprafața* (mp)	Observații / Referințe
A1		4.810	Sector cadastral:14 Teren neimprejmuit;

B. Partea II. Proprietari și acte

Inscrieri privitoare la dreptul de proprietate și alte drepturi reale		Referințe
/		
Act Notarial nr. Act de partaj voluntar 604, din 05/04/2021 emis de NP Defta Cristian;		
B1	Intabulare, drept de PROPRIETATE, dobandit prin lesire Din Indiviziune, cota actuala 1/1, cota initiala 1/1 1) BALOI ION	A1

C. Partea III. SARCINI .

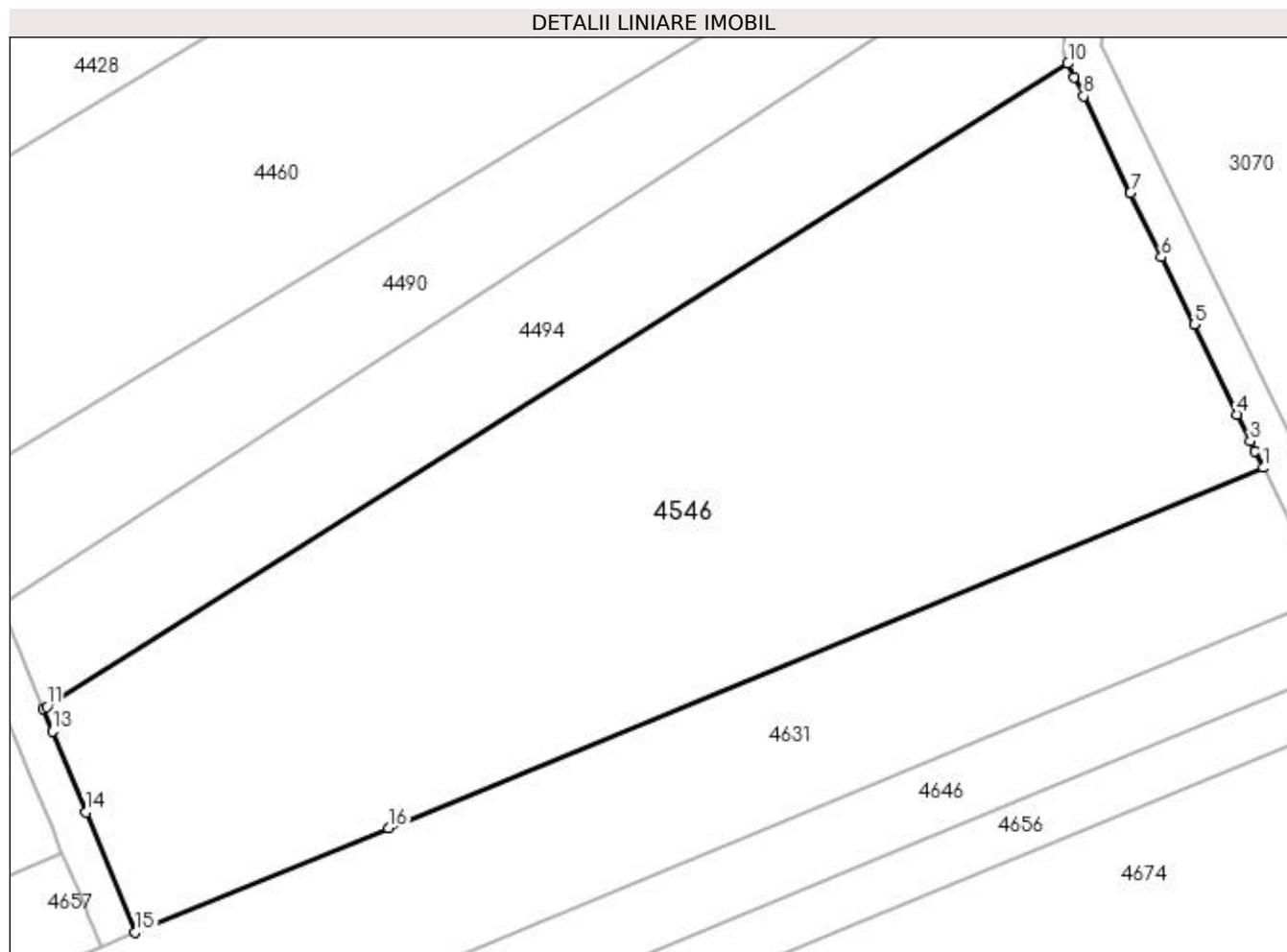
Inscrieri privind dezmembramintele dreptului de proprietate, drepturi reale de garanție și sarcini	Referințe
NU SUNT	

Anexa Nr. 1 La Partea I

Teren

Nr cadastral	Suprafața (mp)*	Observații / Referințe
	4.810	

* Suprafața este determinată în planul de proiecție Stereo 70.



Date referitoare la teren

Crt	Categorie folosință	Intra vilan	Suprafața (mp)	Tarla	Parcelă	Nr. topo	Observații / Referințe
1	arabil	NU	4.810	18	38	-	

Lungime Segmente

1) Valorile lungimilor segmentelor sunt obținute din proiecție în plan.

Punct început	X / Y	Punct sfârșit	X / Y	Lungime segment (** (m)
1	400.159,707 325.781,384	2	400.158,835 325.783,204	2.018
2	400.158,835 325.783,204	3	400.158,325 325.784,266	1.178
3	400.158,325 325.784,266	4	400.156,942 325.787,149	3.198
4	400.156,942 325.787,149	5	400.152,304 325.796,819	10.725
5	400.152,304 325.796,819	6	400.148,817 325.804,089	8.063

Punct început	X / Y	Punct sfârșit	X / Y	Lungime segment (** (m)
6	400.148,817 325.804,089	7	400.145,504 325.810,996	7.66
7	400.145,504 325.810,996	8	400.140,497 325.821,433	11.576
8	400.140,497 325.821,433	9	400.139,516 325.823,478	2.268
9	400.139,516 325.823,478	10	400.138,81 325.824,951	1.634
10	400.138,81 325.824,951	11	400.029,67 325.755,656	129.28
11	400.029,67 325.755,656	12	400.029,269 325.755,402	0.475
12	400.029,269 325.755,402	13	400.030,255 325.752,984	2.611
13	400.030,255 325.752,984	14	400.033,808 325.744,277	9.404
14	400.033,808 325.744,277	15	400.039,087 325.731,336	13.977
15	400.039,087 325.731,336	16	400.066,144 325.742,562	29.293
16	400.066,144 325.742,562	1	400.159,707 325.781,384	101.298

** Lungimile segmentelor sunt determinate în planul de proiecție Stereo 70 și sunt rotunjite la 1 milimetru.

*** Distanța dintre puncte este formată din segmente cumulate ce sunt mai mici decât valoarea 1 milimetru.

**DATE DESPRE IMOBILUL NR. 4550**

Oficiul de Cadastru și Publicitate Imobiliară DOLJ
Biroul de Cadastru și Publicitate Imobiliară Craiova

A. Partea I. Descrierea imobilului

TEREN Extravilan

Adresa: Jud. Dolj, T18, P180

Nr. Crt	Nr cadastral Nr. topografic	Suprafața* (mp)	Observații / Referințe
A1		2.520	Sector cadastral:14 Teren neimprejmuit;

B. Partea II. Proprietari și acte

Inscrieri privitoare la dreptul de proprietate și alte drepturi reale	Referințe
/	
Act Administrativ nr. Titlu de proprietate 18201, din 07/04/2014 emis de CJSIPT Dolj;	
B1	A1
Intabulare, drept de PROPRIETATE, dobandit prin Reconstituire, cota actuala 1/1, cota initiala 1/1 1) PURCAREA ION	

C. Partea III. SARCINI .

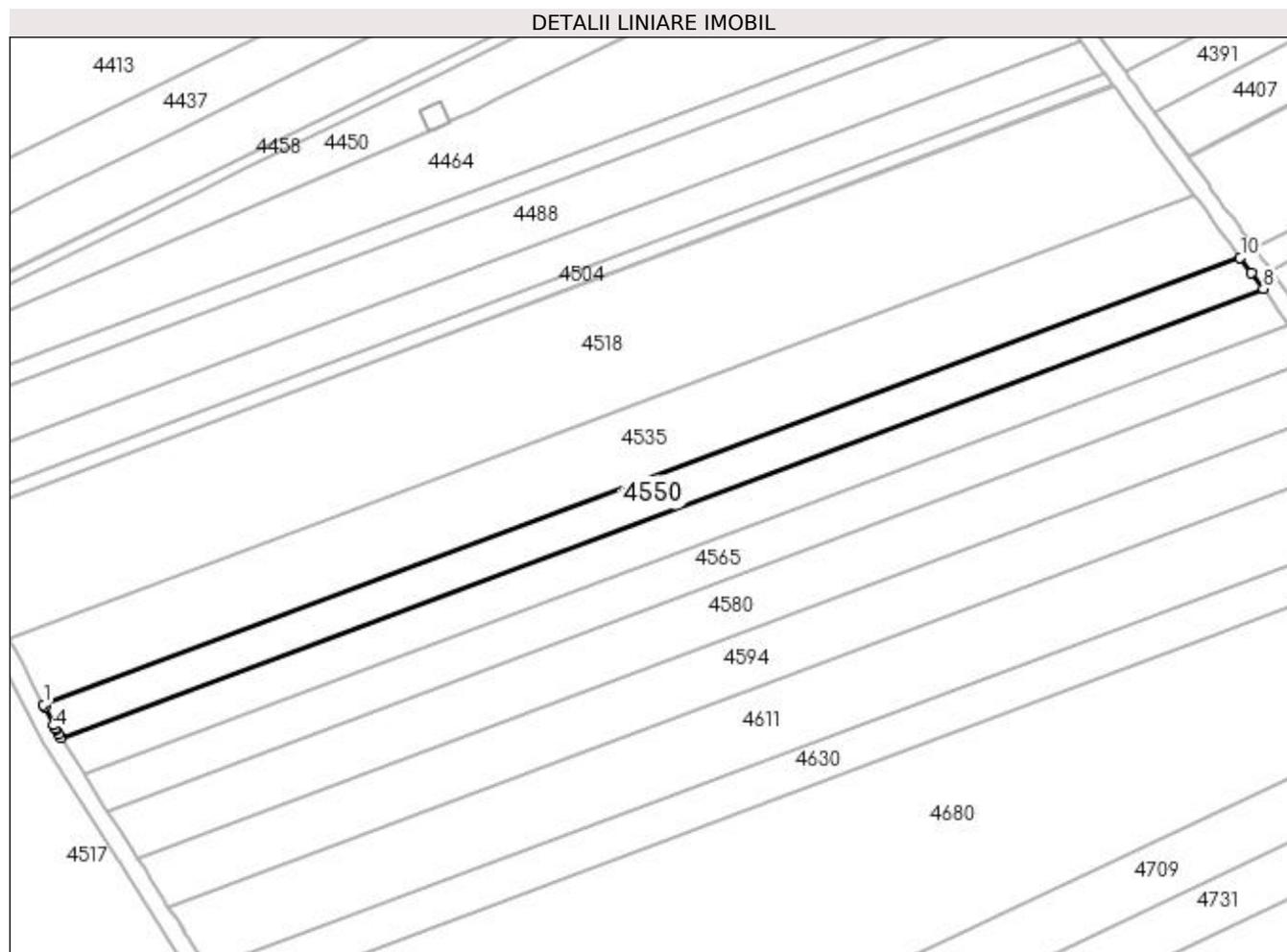
Inscrieri privind dezmembramintele dreptului de proprietate, drepturi reale de garanție și sarcini	Referințe
NU SUNT	

Anexa Nr. 1 La Partea I

Teren

Nr cadastral	Suprafața (mp)*	Observații / Referințe
	2.520	

* Suprafața este determinată în planul de proiecție Stereo 70.



Date referitoare la teren

Crt	Categorie folosință	Intra vilan	Suprafața (mp)	Tarla	Parcelă	Nr. topo	Observații / Referințe
1	arabil	NU	2.520	18	180	-	

Lungime Segmente

1) Valorile lungimilor segmentelor sunt obținute din proiecție în plan.

Punct început	X / Y	Punct sfârșit	X / Y	Lungime segment (** (m)
1	399.463,987 325.726,684	2	399.464,254 325.726,165	0.583
2	399.464,254 325.726,165	3	399.466,371 325.722,041	4.636
3	399.466,371 325.722,041	4	399.466,825 325.721,157	0.994
4	399.466,825 325.721,157	5	399.466,952 325.720,911	0.277
5	399.466,952 325.720,911	6	399.467,429 325.719,98	1.046

Punct început	X / Y	Punct sfârșit	X / Y	Lungime segment (** (m)
6	399.467,429 325.719,98	7	399.468,041 325.719,02	1.139
7	399.468,041 325.719,02	8	399.742,788 325.822,513	293.593
8	399.742,788 325.822,513	9	399.740,092 325.826,207	4.573
9	399.740,092 325.826,207	10	399.737,526 325.829,722	4.352
10	399.737,526 325.829,722	1	399.463,987 325.726,684	292.302

** Lungimile segmentelor sunt determinate în planul de proiecție Stereo 70 și sunt rotunjite la 1 milimetru.

*** Distanța dintre puncte este formată din segmente cumulate ce sunt mai mici decât valoarea 1 milimetru.

**DATE DESPRE IMOBILUL NR. 4552**

Oficiul de Cadastru și Publicitate Imobiliară DOLJ
Biroul de Cadastru și Publicitate Imobiliară Craiova

A. Partea I. Descrierea imobilului

TEREN Extravilan

Adresa: Jud. Dolj, T18, P92/5

Nr. Crt	Nr cadastral Nr. topografic	Suprafața* (mp)	Observații / Referințe
A1		5.000	Sector cadastral:14 Teren neimprejmuit;

B. Partea II. Proprietari și acte

Inscrieri privitoare la dreptul de proprietate și alte drepturi reale	Referințe
/	
Act Administrativ nr. Titlu de proprietate 1301-59364, din 08/09/1998 emis de CJSIPT Dolj;	
B1	A1
Intabulare, drept de PROPRIETATE, dobandit prin Constituire, cota actuala 1/1, cota initiala 1/1 1) MARINOIU AURICA	

C. Partea III. SARCINI .

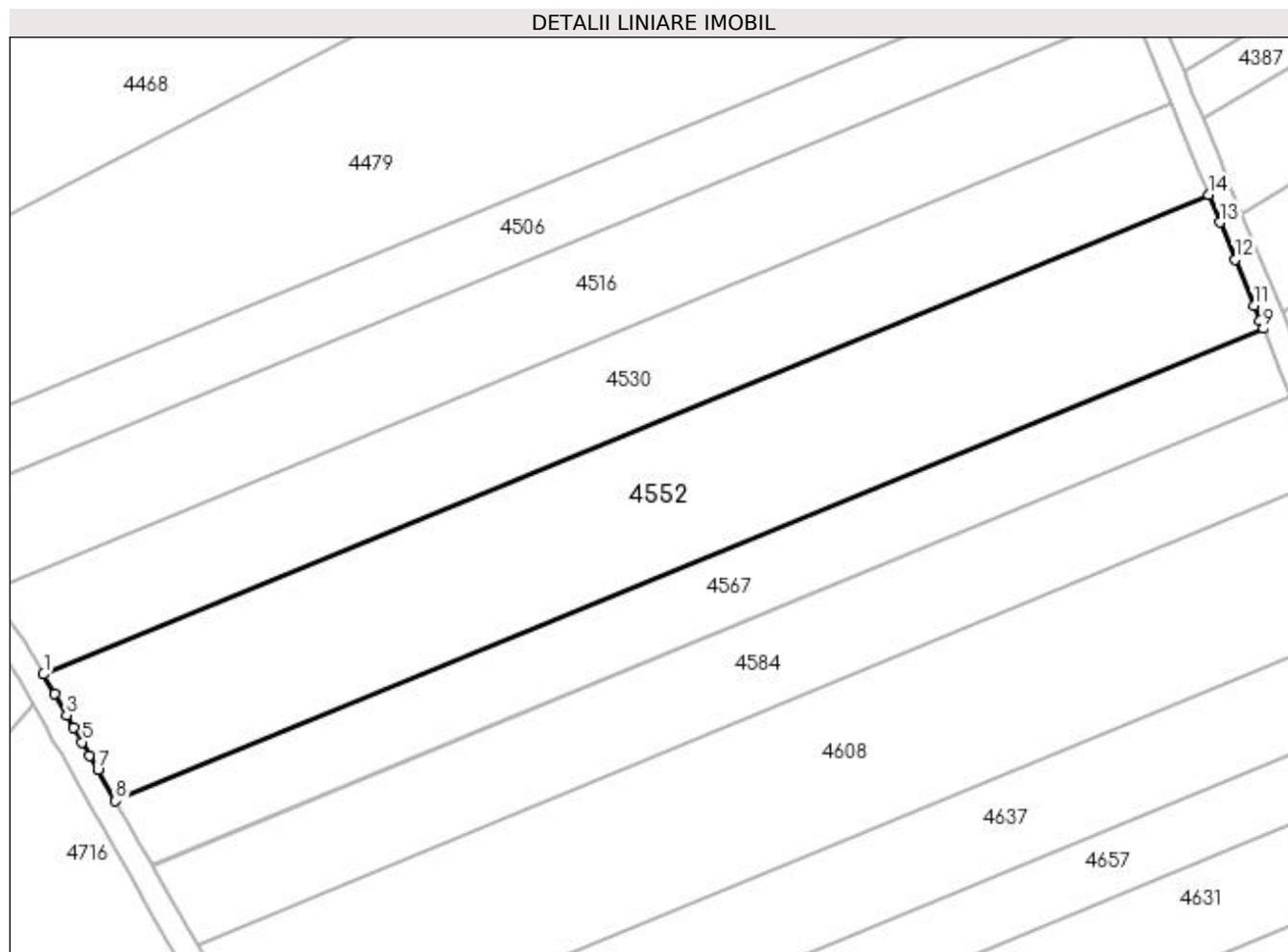
Inscrieri privind dezmembramintele dreptului de proprietate, drepturi reale de garanție și sarcini	Referințe
NU SUNT	

Anexa Nr. 1 La Partea I

Teren

Nr cadastral	Suprafața (mp)*	Observații / Referințe
	5.000	

* Suprafața este determinată în planul de proiecție Stereo 70.



Date referitoare la teren

Crt	Categorie folosință	Intra vilan	Suprafața (mp)	Tarla	Parcelă	Nr. topo	Observații / Referințe
1	arabil	NU	5.000	18	92/5	-	

Lungime Segmente

1) Valorile lungimilor segmentelor sunt obținute din proiecție în plan.

Punct început	X / Y	Punct sfârșit	X / Y	Lungime segment (** (m)
1	399.803,832 325.744,468	2	399.805,654 325.741,238	3.709
2	399.805,654 325.741,238	3	399.807,668 325.737,667	4.1
3	399.807,668 325.737,667	4	399.808,874 325.735,528	2.455
4	399.808,874 325.735,528	5	399.810,225 325.733,133	2.75
5	399.810,225 325.733,133	6	399.811,463 325.730,938	2.519

Punct început	X / Y	Punct sfârșit	X / Y	Lungime segment (** (m)
6	399.811,463 325.730,938	7	399.812,829 325.728,515	2.782
7	399.812,829 325.728,515	8	399.815,764 325.723,311	5.975
8	399.815,764 325.723,311	9	400.005,862 325.802,187	205.812
9	400.005,862 325.802,187	10	400.005,322 325.803,51	1.429
10	400.005,322 325.803,51	11	400.004,314 325.805,981	2.668
11	400.004,314 325.805,981	12	400.001,161 325.813,708	8.346
12	400.001,161 325.813,708	13	399.998,646 325.819,873	6.658
13	399.998,646 325.819,873	14	399.996,752 325.824,516	5.014
14	399.996,752 325.824,516	1	399.803,832 325.744,468	208.868

** Lungimile segmentelor sunt determinate în planul de proiecție Stereo 70 și sunt rotunjite la 1 milimetru.

*** Distanța dintre puncte este formată din segmente cumulate ce sunt mai mici decât valoarea 1 milimetru.

**DATE DESPRE IMOBILUL NR. 4560**

Oficiul de Cadastru și Publicitate Imobiliară DOLJ
Biroul de Cadastru și Publicitate Imobiliară Craiova

A. Partea I. Descrierea imobilului

TEREN Extravilan

Adresa: Jud. Dolj, T18, P179

Nr. Crt	Nr cadastral Nr. topografic	Suprafața* (mp)	Observații / Referințe
A1		2.858	Sector cadastral:14 Teren neimprejmuit; Restul de suprafata se afla ID 4565

B. Partea II. Proprietari și acte

Inscrieri privitoare la dreptul de proprietate și alte drepturi reale		Referințe
/		
Act Administrativ nr. Titlu de proprietate 323-44708, din 23/04/1996 emis de CJSIPT Dolj;		
B1	Intabulare, drept de PROPRIETATE, dobandit prin Reconstituire, cota actuala 1/1, cota initiala 1/1 1) CROITORU ANA	A1

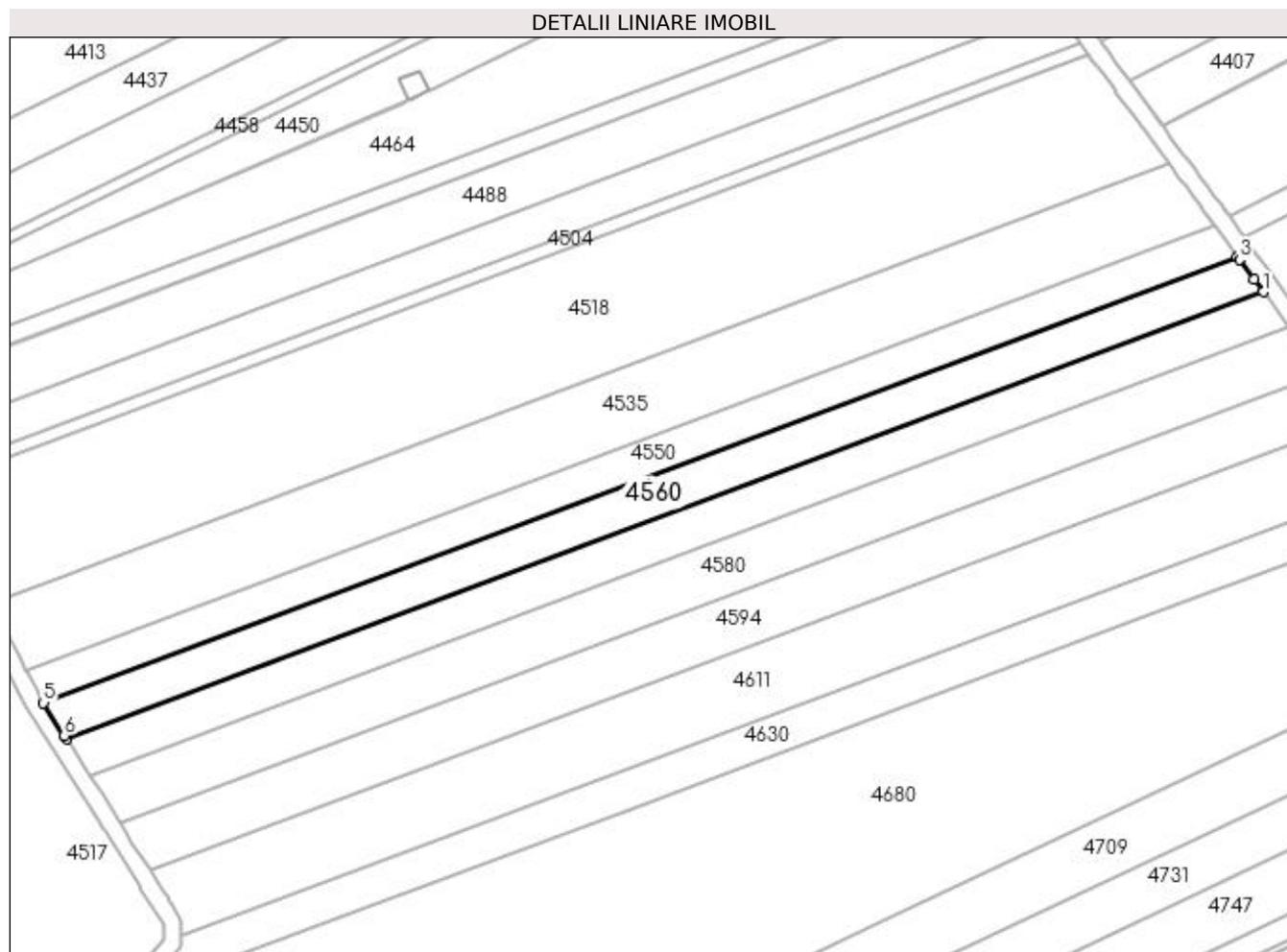
C. Partea III. SARCINI .

Inscrieri privind dezmembramintele dreptului de proprietate, drepturi reale de garanție și sarcini	Referințe
NU SUNT	

Anexa Nr. 1 La Partea I**Teren**

Nr cadastral	Suprafața (mp)*	Observații / Referințe
	2.858	Restul de suprafata se afla ID 4565

* Suprafața este determinată în planul de proiecție Stereo 70.

**Date referitoare la teren**

Crt	Categorie folosință	Intravilan	Suprafața (mp)	Tarla	Parcelă	Nr. topo	Observații / Referințe
1	arabil	NU	2.858	18	179	-	

Lungime Segmente

1) Valorile lungimilor segmentelor sunt obținute din proiecție în plan.

Punct început	X / Y	Punct sfârșit	X / Y	Lungime segment (** (m)
1	399.748,737 325.814,363	2	399.746,635 325.817,243	3.565
2	399.746,635 325.817,243	3	399.743,265 325.821,86	5.716
3	399.743,265 325.821,86	4	399.742,788 325.822,513	0.809
4	399.742,788 325.822,513	5	399.468,041 325.719,02	293.593
5	399.468,041 325.719,02	6	399.472,871 325.711,429	8.998

Punct început	X / Y	Punct sfârșit	X / Y	Lungime segment (** (m)
6	399.472,871 325.711,429	7	399.473,374 325.710,638	0.937
7	399.473,374 325.710,638	1	399.748,737 325.814,363	294.251

** Lungimile segmentelor sunt determinate în planul de proiecție Stereo 70 și sunt rotunjite la 1 milimetru.

*** Distanța dintre puncte este formată din segmente cumulate ce sunt mai mici decât valoarea 1 milimetru.

**DATE DESPRE IMOBILUL NR. 4565**

Oficiul de Cadastru și Publicitate Imobiliară DOLJ
Biroul de Cadastru și Publicitate Imobiliară Craiova

A. Partea I. Descrierea imobilului

TEREN Extravilan

Adresa: Jud. Dolj, T18, P179

Nr. Crt	Nr cadastral Nr. topografic	Suprafața* (mp)	Observații / Referințe
A1		2.858	Sector cadastral:14 Teren neimprejmuit;

B. Partea II. Proprietari și acte

Inscrieri privitoare la dreptul de proprietate și alte drepturi reale	Referințe
/	
Act Notarial nr. Act de partaj voluntar 231, din 26/02/2015 emis de NP Diaconescu Gelu Emilian;	
B1	A1
Intabulare, drept de PROPRIETATE, dobandit prin lesire Din Indiviziune, cota actuala 1/1, cota initiala 1/1 1) CROITORU DORIN	

C. Partea III. SARCINI .

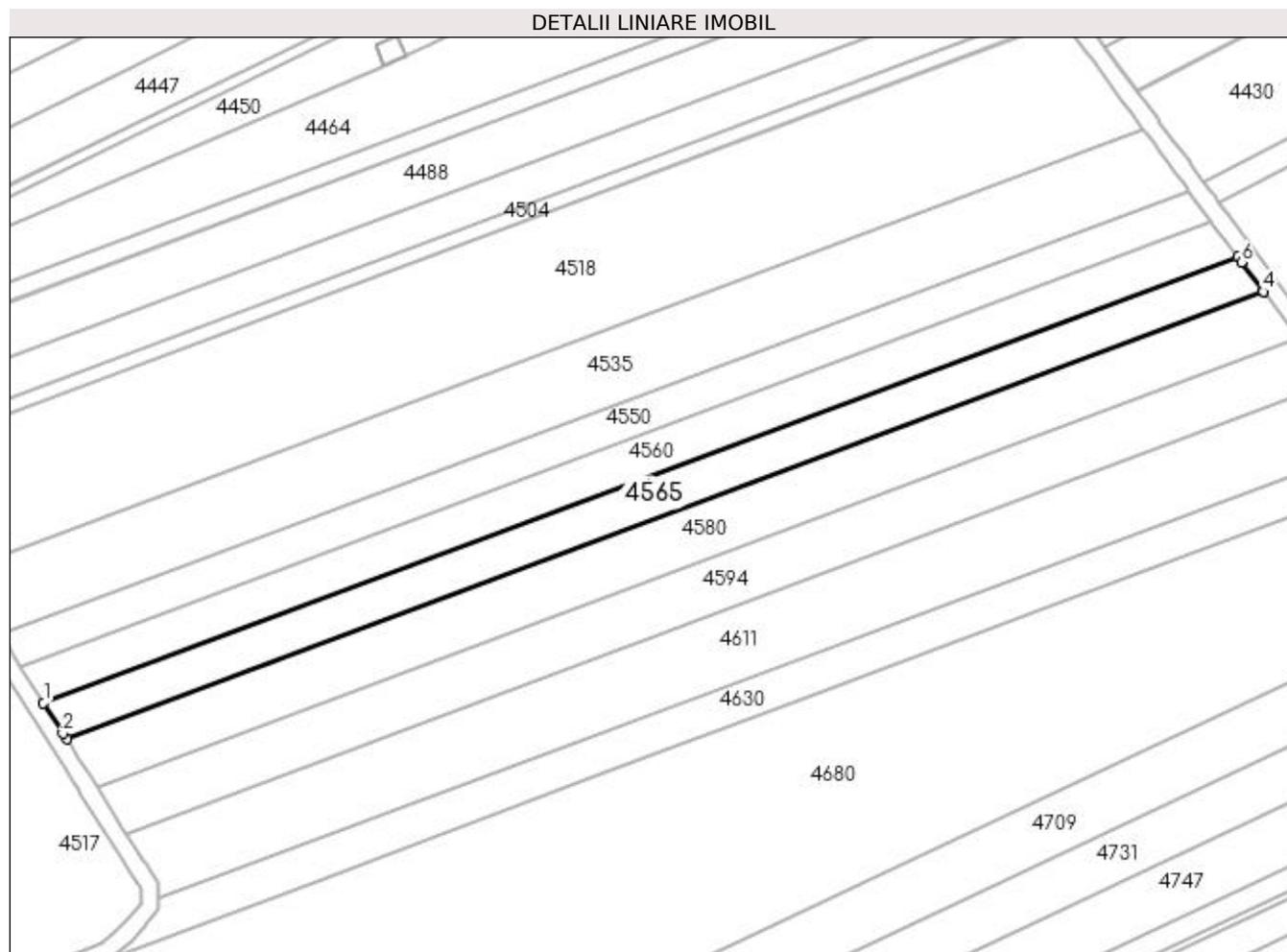
Inscrieri privind dezmembramintele dreptului de proprietate, drepturi reale de garanție și sarcini	Referințe
NU SUNT	

Anexa Nr. 1 La Partea I

Teren

Nr cadastral	Suprafața (mp)*	Observații / Referințe
	2.858	

* Suprafața este determinată în planul de proiecție Stereo 70.



Date referitoare la teren

Crt	Categorie folosință	Intra vilan	Suprafața (mp)	Tarla	Parcelă	Nr. topo	Observații / Referințe
1	arabil	NU	2.858	18	179	-	

Lungime Segmente

1) Valorile lungimilor segmentelor sunt obținute din proiecție în plan.

Punct început	X / Y	Punct sfârșit	X / Y	Lungime segment (** (m)
1	399.473,374 325.710,638	2	399.477,863 325.703,585	8.36
2	399.477,863 325.703,585	3	399.478,696 325.702,276	1.552
3	399.478,696 325.702,276	4	399.754,673 325.806,232	294.907
4	399.754,673 325.806,232	5	399.754,629 325.806,293	0.076
5	399.754,629 325.806,293	6	399.749,64 325.813,127	8.462

Punct început	X / Y	Punct sfârșit	X / Y	Lungime segment (** (m)
6	399.749,64 325.813,127	7	399.748,737 325.814,363	1.53
7	399.748,737 325.814,363	1	399.473,374 325.710,638	294.251

** Lungimile segmentelor sunt determinate în planul de proiecție Stereo 70 și sunt rotunjite la 1 milimetru.

*** Distanța dintre puncte este formată din segmente cumulate ce sunt mai mici decât valoarea 1 milimetru.

**DATE DESPRE IMOBILUL NR. 4567**

Oficiul de Cadastru și Publicitate Imobiliară DOLJ
Biroul de Cadastru și Publicitate Imobiliară Craiova

A. Partea I. Descrierea imobilului

TEREN Extravilan

Adresa: Jud. Dolj, T18, P92/4

Nr. Crt	Nr cadastral Nr. topografic	Suprafața* (mp)	Observații / Referințe
A1		2.525	Sector cadastral:14 Teren neimprejmuit;

B. Partea II. Proprietari și acte

Inscrieri privitoare la dreptul de proprietate și alte drepturi reale	Referințe
/	
Act Administrativ nr. Titlu de proprietate 1300-44903, din 01/09/1998 emis de CJSIPT Dolj;	
B1	A1
Intabulare, drept de PROPRIETATE, dobandit prin Constituire, cota actuala 1/1, cota initiala 1/1 1) STANCU ION	

C. Partea III. SARCINI .

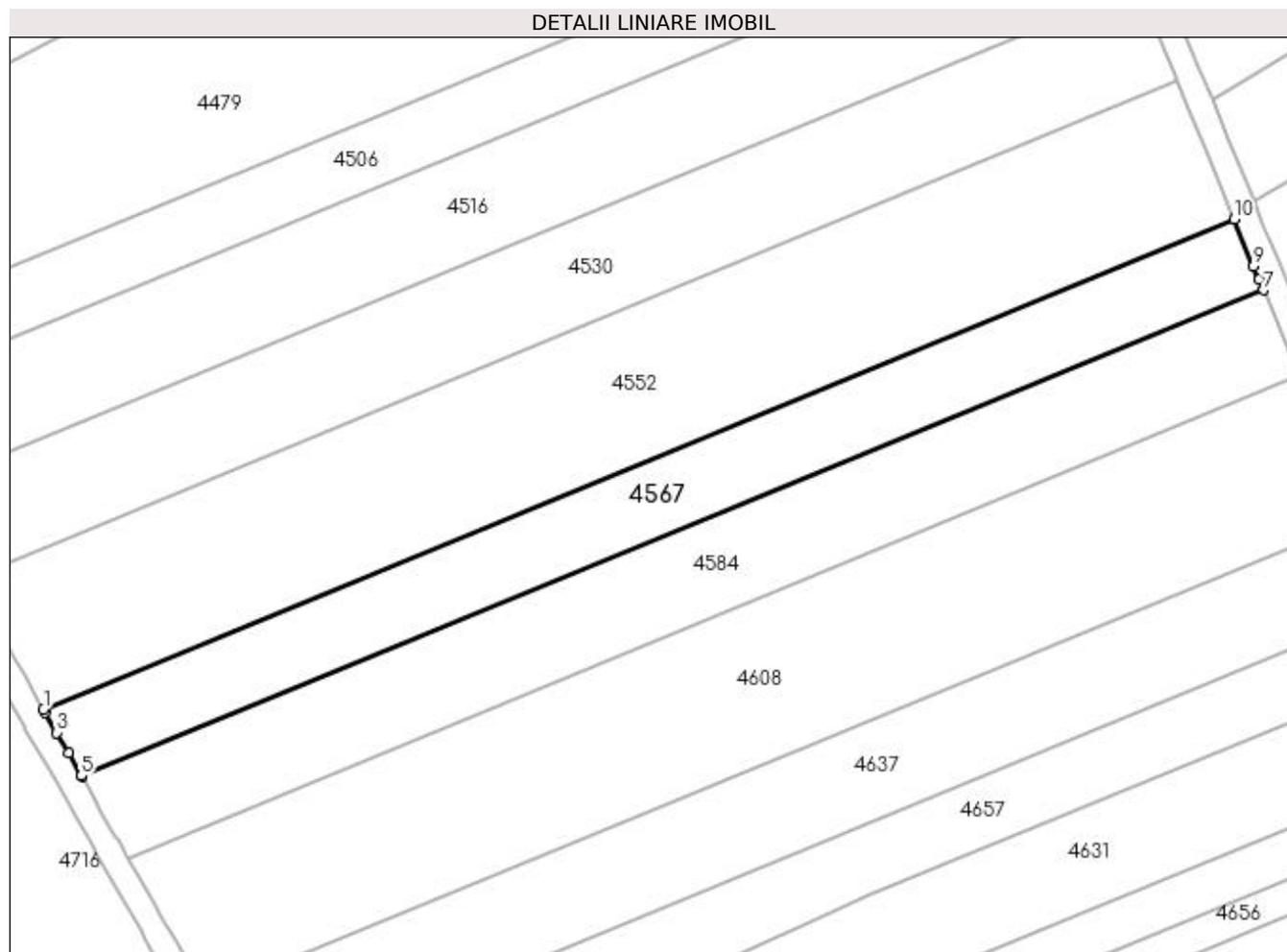
Inscrieri privind dezmembramintele dreptului de proprietate, drepturi reale de garanție și sarcini	Referințe
NU SUNT	

Anexa Nr. 1 La Partea I

Teren

Nr cadastral	Suprafața (mp)*	Observații / Referințe
	2.525	

* Suprafața este determinată în planul de proiecție Stereo 70.



Date referitoare la teren

Crt	Categorie folosință	Intra vilan	Suprafața (mp)	Tarla	Parcelă	Nr. topo	Observații / Referințe
1	arabil	NU	2.525	18	92/4	-	

Lungime Segmente

1) Valorile lungimilor segmentelor sunt obținute din proiecție în plan.

Punct început	X / Y	Punct sfârșit	X / Y	Lungime segment (** (m)
1	399.815,764 325.723,311	2	399.816,025 325.722,85	0.53
2	399.816,025 325.722,85	3	399.817,901 325.719,523	3.82
3	399.817,901 325.719,523	4	399.819,76 325.716,226	3.785
4	399.819,76 325.716,226	5	399.821,799 325.712,61	4.151
5	399.821,799 325.712,61	6	399.821,858 325.712,506	0.12

Punct început	X / Y	Punct sfârșit	X / Y	Lungime segment (** (m)
6	399.821,858 325.712,506	7	400.010,514 325.790,784	204.251
7	400.010,514 325.790,784	8	400.009,841 325.792,433	1.78
8	400.009,841 325.792,433	9	400.008,959 325.794,595	2.336
9	400.008,959 325.794,595	10	400.005,862 325.802,187	8.199
10	400.005,862 325.802,187	1	399.815,764 325.723,311	205.812

** Lungimile segmentelor sunt determinate în planul de proiecție Stereo 70 și sunt rotunjite la 1 milimetru.

*** Distanța dintre puncte este formată din segmente cumulate ce sunt mai mici decât valoarea 1 milimetru.

**DATE DESPRE IMOBILUL NR. 4580**

Oficiul de Cadastru și Publicitate Imobiliară DOLJ
Biroul de Cadastru și Publicitate Imobiliară Craiova

A. Partea I. Descrierea imobilului

TEREN Extravilan

Adresa: Jud. Dolj, T18, P178

Nr. Crt	Nr cadastral Nr. topografic	Suprafața* (mp)	Observații / Referințe
A1		3.780	Sector cadastral:14 Teren neimprejmuit; Restul de suprafata se afla ID 4594

B. Partea II. Proprietari și acte

Inscrieri privitoare la dreptul de proprietate și alte drepturi reale		Referințe
/		
Act Administrativ nr. Titlu de proprietate 453-59566, din 12/02/1997 emis de CJSIPT Dolj;		
B1	Intabulare, drept de PROPRIETATE, dobandit prin Reconstituire, cota actuala 1/1, cota initiala 1/1 1) CROITORU ILIE 2) CROITORU ANA 3) CROITORU GHEORGHE	A1

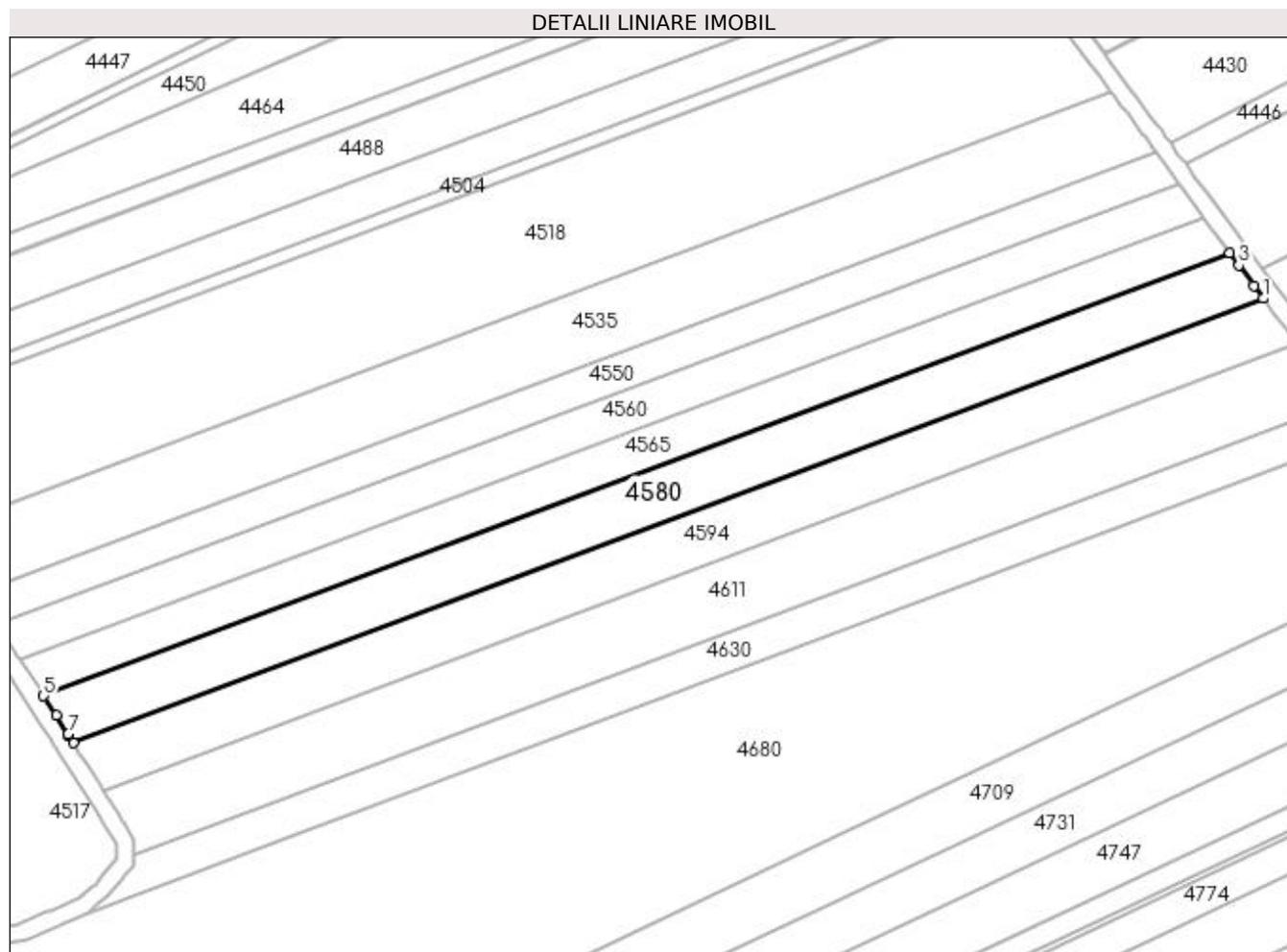
C. Partea III. SARCINI .

Inscrieri privind dezmembramintele dreptului de proprietate, drepturi reale de garanție și sarcini	Referințe
NU SUNT	

Anexa Nr. 1 La Partea I**Teren**

Nr cadastral	Suprafața (mp)*	Observații / Referințe
	3.780	Restul de suprafata se afla ID 4594

* Suprafața este determinată în planul de proiecție Stereo 70.

**Date referitoare la teren**

Crt	Categorie folosință	Intra vilan	Suprafața (mp)	Tarla	Parcelă	Nr. topo	Observații / Referințe
1	arabil	NU	3.780	18	178	-	

Lungime Segmente

1) Valorile lungimilor segmentelor sunt obținute din proiecție în plan.

Punct început	X / Y	Punct sfârșit	X / Y	Lungime segment (** (m)
1	399.762,504 325.795,505	2	399.760,353 325.798,452	3.648
2	399.760,353 325.798,452	3	399.756,832 325.803,275	5.972
3	399.756,832 325.803,275	4	399.754,673 325.806,232	3.661
4	399.754,673 325.806,232	5	399.478,696 325.702,276	294.907
5	399.478,696 325.702,276	6	399.481,608 325.697,7	5.423

Punct început	X / Y	Punct sfârșit	X / Y	Lungime segment (** (m)
6	399.481,608 325.697,7	7	399.484,37 325.693,286	5.207
7	399.484,37 325.693,286	8	399.484,458 325.693,146	0.164
8	399.484,458 325.693,146	9	399.485,661 325.691,223	2.269
9	399.485,661 325.691,223	1	399.762,504 325.795,505	295.832

** Lungimile segmentelor sunt determinate în planul de proiecție Stereo 70 și sunt rotunjite la 1 milimetru.

*** Distanța dintre puncte este formată din segmente cumulate ce sunt mai mici decât valoarea 1 milimetru.

**DATE DESPRE IMOBILUL NR. 4584**

Oficiul de Cadastru și Publicitate Imobiliară DOLJ
Biroul de Cadastru și Publicitate Imobiliară Craiova

A. Partea I. Descrierea imobilului

TEREN Extravilan

Adresa: Jud. Dolj, T18, P92/3

Nr. Crt	Nr cadastral Nr. topografic	Suprafața* (mp)	Observații / Referințe
A1		3.045	Sector cadastral:14 Teren neimprejmuit;

B. Partea II. Proprietari și acte

Inscrieri privitoare la dreptul de proprietate și alte drepturi reale	Referințe
/	
Act Administrativ nr. Titlu de proprietate 1297-44903, din 01/09/1998 emis de CJSIPT Dolj;	
B1	A1
Intabulare, drept de PROPRIETATE, dobandit prin Constituire, cota actuala 1/1, cota initiala 1/1 1) UTOIU MARIN	

C. Partea III. SARCINI .

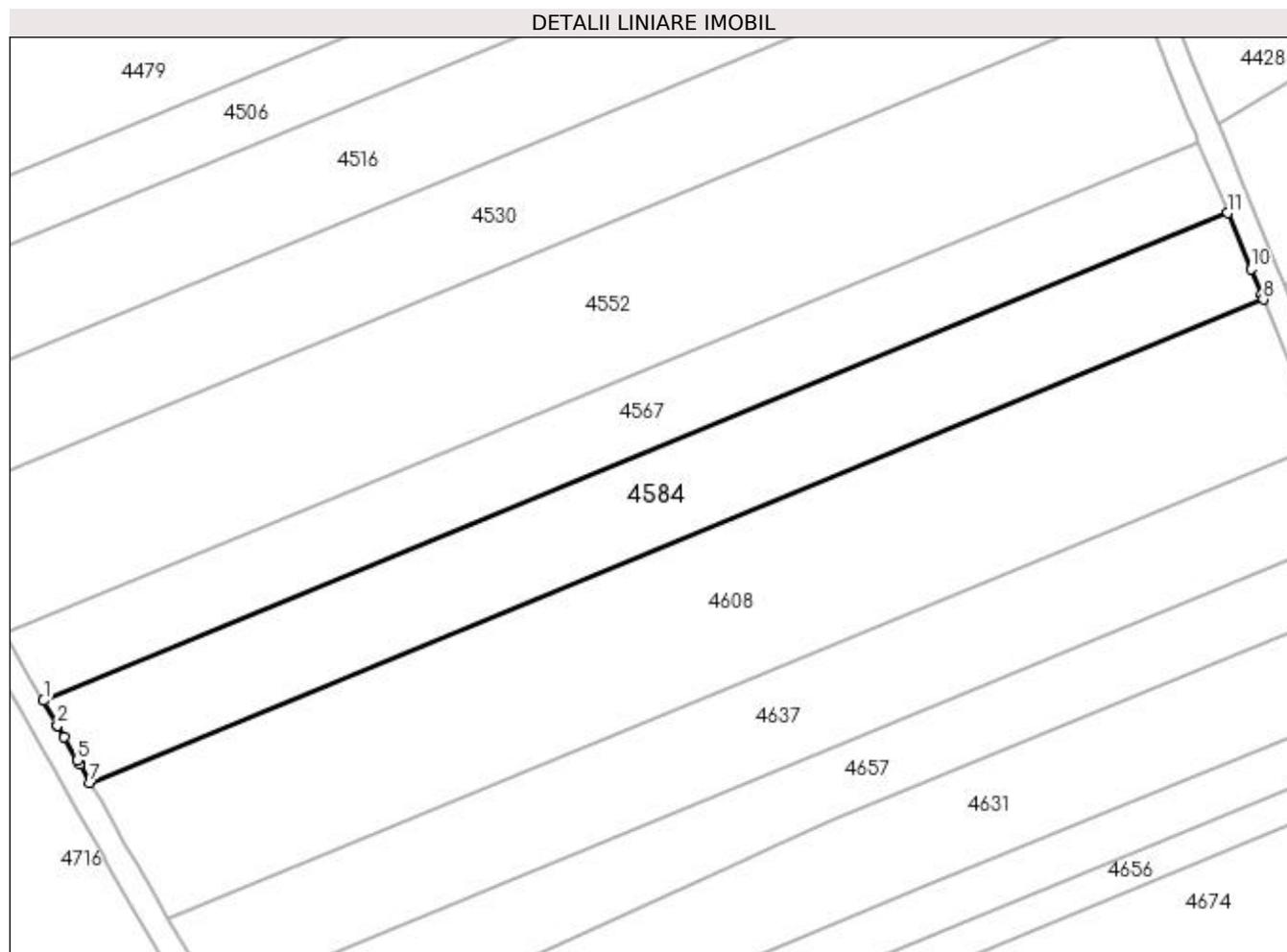
Inscrieri privind dezmembramintele dreptului de proprietate, drepturi reale de garanție și sarcini	Referințe
NU SUNT	

Anexa Nr. 1 La Partea I

Teren

Nr cadastral	Suprafața (mp)*	Observații / Referințe
	3.045	

* Suprafața este determinată în planul de proiecție Stereo 70.



Date referitoare la teren

Crt	Categorie folosință	Intra vilan	Suprafața (mp)	Tarla	Parcelă	Nr. topo	Observații / Referințe
1	arabil	NU	3.045	18	92/3	-	

Lungime Segmente

1) Valorile lungimilor segmentelor sunt obținute din proiecție în plan.

Punct început	X / Y	Punct sfârșit	X / Y	Lungime segment (** (m)
1	399.821,858 325.712,506	2	399.824,087 325.708,555	4.537
2	399.824,087 325.708,555	3	399.824,112 325.708,509	0.052
3	399.824,112 325.708,509	4	399.825,158 325.706,656	2.128
4	399.825,158 325.706,656	5	399.827,252 325.702,942	4.264
5	399.827,252 325.702,942	6	399.827,63 325.702,273	0.768

Punct început	X / Y	Punct sfârșit	X / Y	Lungime segment (** (m)
6	399.827,63 325.702,273	7	399.829,269 325.699,365	3.338
7	399.829,269 325.699,365	8	400.016,172 325.776,916	202.353
8	400.016,172 325.776,916	9	400.015,856 325.777,69	0.836
9	400.015,856 325.777,69	10	400.014,185 325.781,784	4.423
10	400.014,185 325.781,784	11	400.010,514 325.790,784	9.72
11	400.010,514 325.790,784	1	399.821,858 325.712,506	204.251

** Lungimile segmentelor sunt determinate în planul de proiecție Stereo 70 și sunt rotunjite la 1 milimetru.

*** Distanța dintre puncte este formată din segmente cumulate ce sunt mai mici decât valoarea 1 milimetru.

**DATE DESPRE IMOBILUL NR. 4594**

Oficiul de Cadastru și Publicitate Imobiliară DOLJ
Biroul de Cadastru și Publicitate Imobiliară Craiova

A. Partea I. Descrierea imobilului

TEREN Extravilan

Adresa: Jud. Dolj, T18, P178

Nr. Crt	Nr cadastral Nr. topografic	Suprafața* (mp)	Observații / Referințe
A1		3.780	Sector cadastral:14 Teren neimprejmuit;

B. Partea II. Proprietari și acte

Inscrieri privitoare la dreptul de proprietate și alte drepturi reale	Referințe
/	
Act Notarial nr. Act de partaj voluntar 231, din 26/02/2015 emis de NP Diaconescu Gelu Emilian;	
B1	A1
Intabulare, drept de PROPRIETATE, dobandit prin lesire Din Indiviziune, cota actuala 1/1, cota initiala 1/1 1) CROITORU DORIN	

C. Partea III. SARCINI .

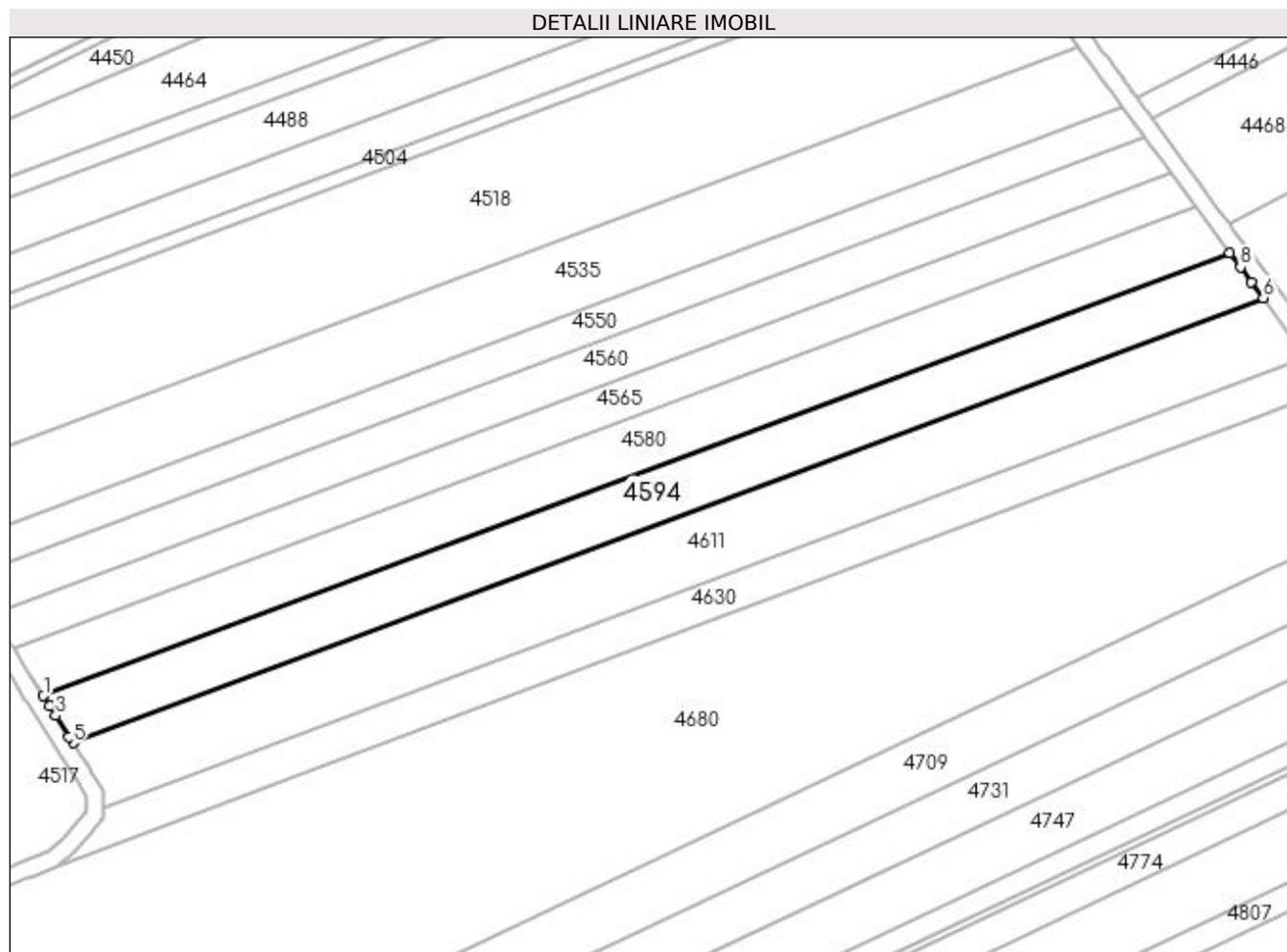
Inscrieri privind dezmembramintele dreptului de proprietate, drepturi reale de garanție și sarcini	Referințe
NU SUNT	

Anexa Nr. 1 La Partea I

Teren

Nr cadastral	Suprafața (mp)*	Observații / Referințe
	3.780	

* Suprafața este determinată în planul de proiecție Stereo 70.



Date referitoare la teren

Crt	Categorie folosință	Intravilan	Suprafața (mp)	Tarla	Parcelă	Nr. topo	Observații / Referințe
1	arabil	NU	3.780	18	178	-	

Lungime Segmente

1) Valorile lungimilor segmentelor sunt obținute din proiecție în plan.

Punct început	X / Y	Punct sfârșit	X / Y	Lungime segment (** (m)
1	399.485,661 325.691,223	2	399.487,066 325.688,978	2.648
2	399.487,066 325.688,978	3	399.488,565 325.686,583	2.826
3	399.488,565 325.686,583	4	399.491,651 325.681,652	5.817
4	399.491,651 325.681,652	5	399.492,565 325.680,192	1.723
5	399.492,565 325.680,192	6	399.770,309 325.784,814	296.795

Punct început	X / Y	Punct sfârșit	X / Y	Lungime segment (** (m)
6	399.770,309 325.784,814	7	399.767,499 325.788,662	4.765
7	399.767,499 325.788,662	8	399.764,981 325.792,112	4.272
8	399.764,981 325.792,112	9	399.762,504 325.795,505	4.201
9	399.762,504 325.795,505	1	399.485,661 325.691,223	295.832

** Lungimile segmentelor sunt determinate în planul de proiecție Stereo 70 și sunt rotunjite la 1 milimetru.

*** Distanța dintre puncte este formată din segmente cumulate ce sunt mai mici decât valoarea 1 milimetru.

**DATE DESPRE IMOBILUL NR. 4608**

Oficiul de Cadastru și Publicitate Imobiliară DOLJ
Biroul de Cadastru și Publicitate Imobiliară Craiova

A. Partea I. Descrierea imobilului

TEREN Extravilan

Adresa: Jud. Dolj, T18, P92/2

Nr. Crt	Nr cadastral Nr. topografic	Suprafața* (mp)	Observații / Referințe
A1		5.000	Sector cadastral:14 Teren neimprejmuit;

B. Partea II. Proprietari și acte

Inscrieri privitoare la dreptul de proprietate și alte drepturi reale	Referințe
/	
Act Administrativ nr. Titlu de proprietate 2701, din 30/11/2003 emis de CJSIPT Dolj;	
B1	A1
Intabulare, drept de PROPRIETATE, dobandit prin Reconstituire, cota actuala 1/1, cota initiala 1/1 1) FOTA RACHELA	

C. Partea III. SARCINI .

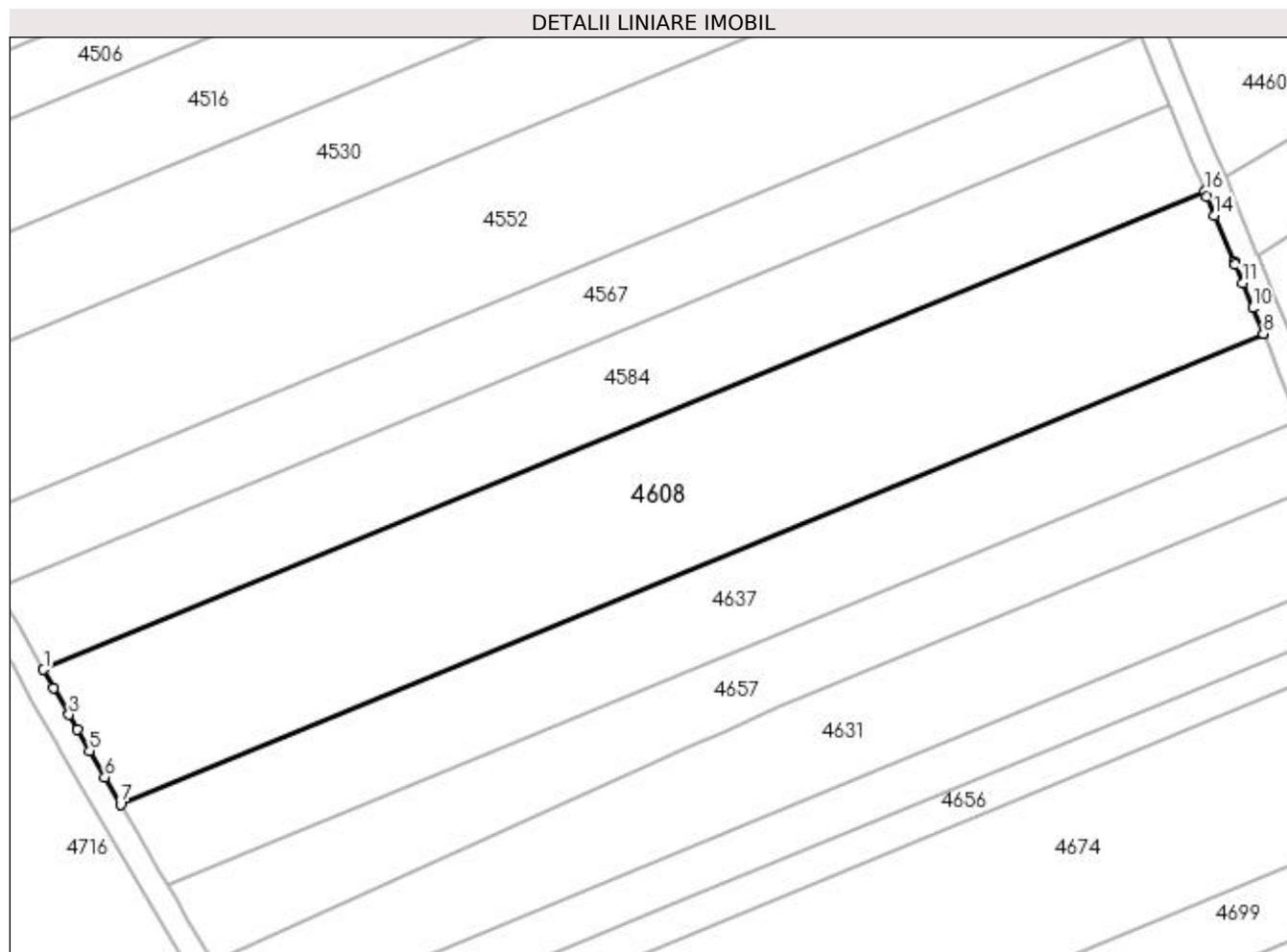
Inscrieri privind dezmembramintele dreptului de proprietate, drepturi reale de garanție și sarcini	Referințe
NU SUNT	

Anexa Nr. 1 La Partea I

Teren

Nr cadastral	Suprafața (mp)*	Observații / Referințe
	5.000	

* Suprafața este determinată în planul de proiecție Stereo 70.



Date referitoare la teren

Crt	Categorie folosință	Intra vilan	Suprafața (mp)	Tarla	Parcelă	Nr. topo	Observații / Referințe
1	arabil	NU	5.000	18	92/2	-	

Lungime Segmente

1) Valorile lungimilor segmentelor sunt obținute din proiecție în plan.

Punct început	X / Y	Punct sfârșit	X / Y	Lungime segment (** (m)
1	399.829,269 325.699,365	2	399.830,943 325.696,397	3.408
2	399.830,943 325.696,397	3	399.833,399 325.692,044	4.998
3	399.833,399 325.692,044	4	399.834,736 325.689,673	2.722
4	399.834,736 325.689,673	5	399.836,713 325.686,167	4.026
5	399.836,713 325.686,167	6	399.839,117 325.681,904	4.894

Punct început	X / Y	Punct sfârșit	X / Y	Lungime segment (** (m)
6	399.839,117 325.681,904	7	399.841,647 325.677,538	5.046
7	399.841,647 325.677,538	8	400.025,579 325.753,856	199.138
8	400.025,579 325.753,856	9	400.025,565 325.753,891	0.037
9	400.025,565 325.753,891	10	400.023,88 325.758,021	4.461
10	400.023,88 325.758,021	11	400.022,246 325.762,026	4.326
11	400.022,246 325.762,026	12	400.021,002 325.765,076	3.294
12	400.021,002 325.765,076	13	400.020,834 325.765,487	0.444
13	400.020,834 325.765,487	14	400.017,764 325.773,014	8.129
14	400.017,764 325.773,014	15	400.016,489 325.776,139	3.375
15	400.016,489 325.776,139	16	400.016,172 325.776,916	0.839
16	400.016,172 325.776,916	1	399.829,269 325.699,365	202.353

** Lungimile segmentelor sunt determinate în planul de proiecție Stereo 70 și sunt rotunjite la 1 milimetru.

*** Distanța dintre puncte este formată din segmente cumulate ce sunt mai mici decât valoarea 1 milimetru.

**DATE DESPRE IMOBILUL NR. 4611**

Oficiul de Cadastru și Publicitate Imobiliară DOLJ
Biroul de Cadastru și Publicitate Imobiliară Craiova

A. Partea I. Descrierea imobilului

TEREN Extravilan

Adresa: Jud. Dolj, T18, P177

Nr. Crt	Nr cadastral Nr. topografic	Suprafața* (mp)	Observații / Referințe
A1		4.950	Sector cadastral:14 Teren neimprejmuit;

B. Partea II. Proprietari și acte

Inscrieri privitoare la dreptul de proprietate și alte drepturi reale	Referințe
/	
Act Administrativ nr. Titlu de proprietate 277-58989, din 17/04/1996 emis de CJSIPT Dolj;	
B1	A1
Intabulare, drept de PROPRIETATE, dobandit prin Reconstituire, cota actuala 1/1, cota initiala 1/1 1) CIUCA ALEXANDRU	

C. Partea III. SARCINI .

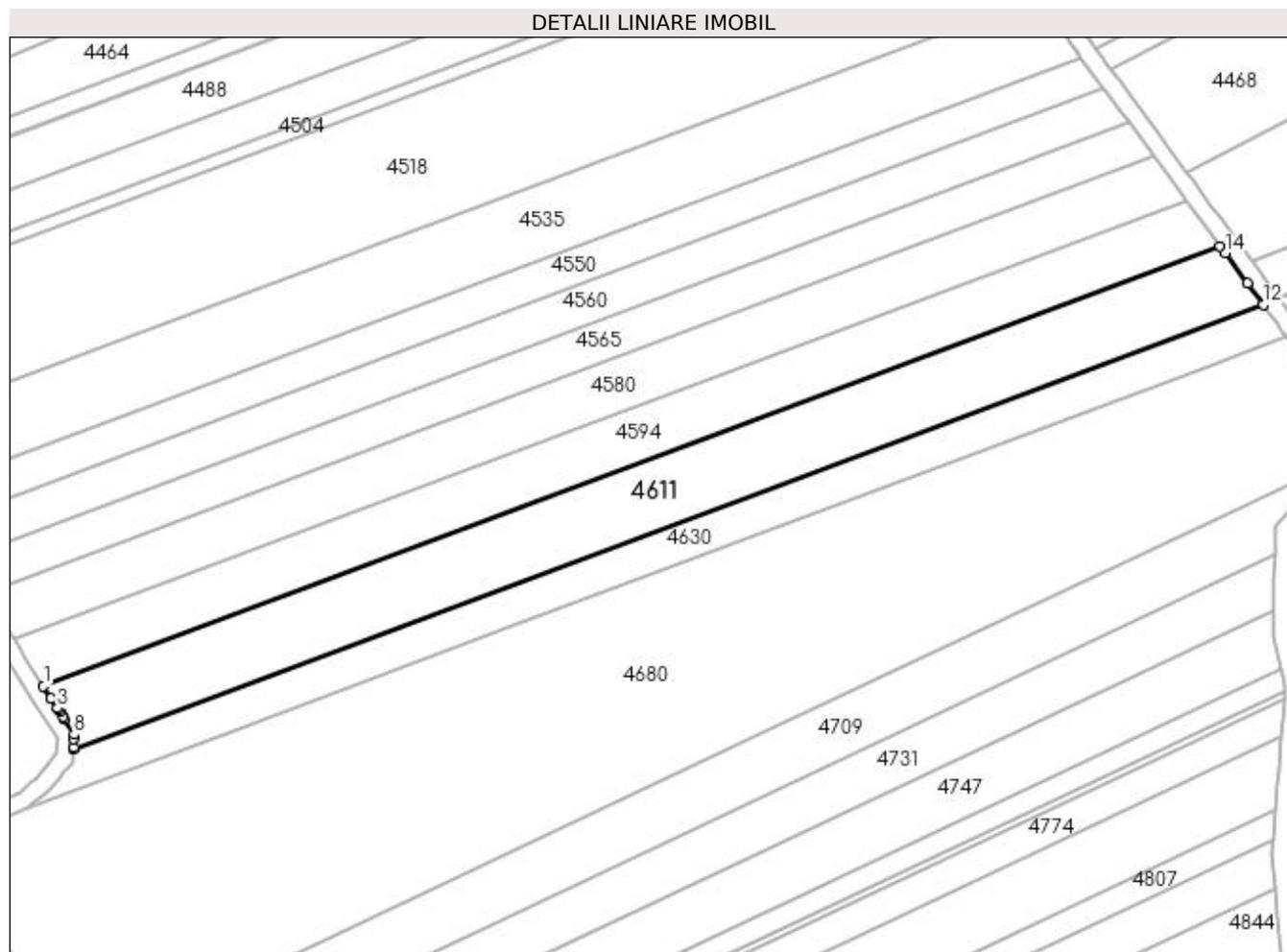
Inscrieri privind dezmembramintele dreptului de proprietate, drepturi reale de garanție și sarcini	Referințe
NU SUNT	

Anexa Nr. 1 La Partea I

Teren

Nr cadastral	Suprafața (mp)*	Observații / Referințe
	4.950	

* Suprafața este determinată în planul de proiecție Stereo 70.



Date referitoare la teren

Crt	Categorie folosință	Intra vilan	Suprafața (mp)	Tarla	Parcelă	Nr. topo	Observații / Referințe
1	arabil	NU	4.950	18	177	-	

Lungime Segmente

1) Valorile lungimilor segmentelor sunt obținute din proiecție în plan.

Punct început	X / Y	Punct sfârșit	X / Y	Lungime segment (** (m)
1	399.492,565 325.680,192	2	399.494,357 325.677,329	3.377
2	399.494,357 325.677,329	3	399.495,941 325.674,897	2.903
3	399.495,941 325.674,897	4	399.496,101 325.674,652	0.293
4	399.496,101 325.674,652	5	399.496,438 325.674,004	0.731
5	399.496,438 325.674,004	6	399.497,106 325.672,936	1.26

Punct început	X / Y	Punct sfârşit	X / Y	Lungime segment (** (m)
6	399.497,106 325.672,936	7	399.497,487 325.672,328	0.717
7	399.497,487 325.672,328	8	399.499,768 325.668,683	4.3
8	399.499,768 325.668,683	9	399.499,754 325.667,622	1.062
9	399.499,754 325.667,622	10	399.499,729 325.665,725	1.896
10	399.499,729 325.665,725	11	399.499,721 325.665,114	0.611
11	399.499,721 325.665,114	12	399.780,485 325.770,874	300.022
12	399.780,485 325.770,874	13	399.776,766 325.775,968	6.308
13	399.776,766 325.775,968	14	399.771,519 325.783,156	8.899
14	399.771,519 325.783,156	15	399.770,309 325.784,814	2.052
15	399.770,309 325.784,814	1	399.492,565 325.680,192	296.795

** Lungimile segmentelor sunt determinate în planul de proiecţie Stereo 70 şi sunt rotunjite la 1 milimetru.

*** Distanţa dintre puncte este formată din segmente cumulate ce sunt mai mici decât valoarea 1 milimetru.

**DATE DESPRE IMOBILUL NR. 4630**

Oficiul de Cadastru și Publicitate Imobiliară DOLJ
Biroul de Cadastru și Publicitate Imobiliară Craiova

A. Partea I. Descrierea imobilului

TEREN Extravilan

Adresa: Jud. Dolj, T18, P176

Nr. Crt	Nr cadastral Nr. topografic	Suprafața* (mp)	Observații / Referințe
A1		2.769	Sector cadastral:14 Teren neimprejmuit;

B. Partea II. Proprietari și acte

Inscrieri privitoare la dreptul de proprietate și alte drepturi reale	Referințe
/	
Act Administrativ nr. Titlu de proprietate 14654, din 01/03/2010 emis de CJSIPT Dolj;	
B1	A1
Intabulare, drept de PROPRIETATE, dobandit prin Reconstituire, cota actuala 1/1, cota initiala 1/1 1) MIHALACHE ION	

C. Partea III. SARCINI .

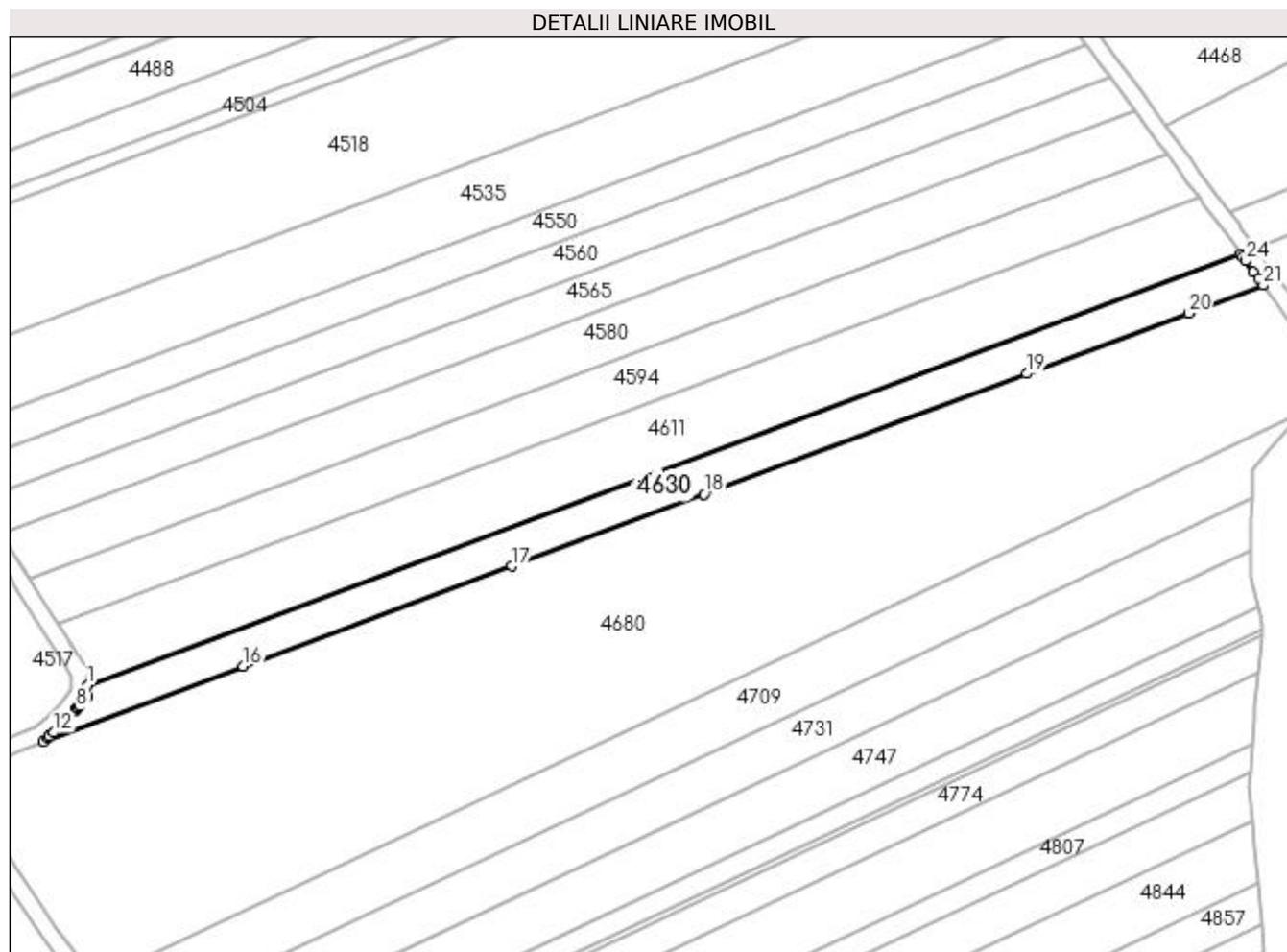
Inscrieri privind dezmembramintele dreptului de proprietate, drepturi reale de garanție și sarcini	Referințe
NU SUNT	

Anexa Nr. 1 La Partea I

Teren

Nr cadastral	Suprafața (mp)*	Observații / Referințe
	2.769	

* Suprafața este determinată în planul de proiecție Stereo 70.



Date referitoare la teren

Crt	Categorie folosință	Intravilan	Suprafața (mp)	Tarla	Parcelă	Nr. topo	Observații / Referințe
1	arabil	NU	2.769	18	176	-	

Lungime Segmente

1) Valorile lungimilor segmentelor sunt obținute din proiecție în plan.

Punct început	X / Y	Punct sfârșit	X / Y	Lungime segment (** (m)
1	399.499,721 325.665,114	2	399.499,687 325.662,484	2.631
3	399.499,328 325.662,063	4	399.498,936 325.661,602	0.605
5	399.498,896 325.661,556	6	399.497,561 325.659,988	2.06
7	399.497,317 325.659,701	8	399.497,061 325.659,401	0.394
9	399.496,67 325.658,942	10	399.493,65 325.655,396	4.658

Punct început	X / Y	Punct sfârșit	X / Y	Lungime segment (** (m)
2	399.499,687 325.662,484	3	399.499,328 325.662,063	0.553
4	399.498,936 325.661,602	5	399.498,896 325.661,556	0.062
6	399.497,561 325.659,988	7	399.497,317 325.659,701	0.377
8	399.497,061 325.659,401	9	399.496,67 325.658,942	0.603
10	399.493,65 325.655,396	11	399.493,543 325.655,271	0.165

Punct început	X / Y	Punct sfârșit	X / Y	Lungime segment (** (m)
11	399.493,543 325.655,271	12	399.491,515 325.653,56	2.653
13	399.490,353 325.652,579	14	399.490,054 325.652,327	0.39
15	399.488,978 325.651,419	16	399.537,62 325.669,742	51.979
17	399.603,009 325.694,372	18	399.649,814 325.712,003	50.016
19	399.728,422 325.741,613	20	399.767,856 325.756,468	42.14
21	399.786,009 325.763,306	22	399.784,841 325.764,907	1.982
23	399.783,603 325.766,603	24	399.781,617 325.769,323	3.368
25	399.780,921 325.770,276	26	399.780,485 325.770,874	0.74

Punct început	X / Y	Punct sfârșit	X / Y	Lungime segment (** (m)
12	399.491,515 325.653,56	13	399.490,353 325.652,579	1.521
14	399.490,054 325.652,327	15	399.488,978 325.651,419	1.409
16	399.537,62 325.669,742	17	399.603,009 325.694,372	69.874
18	399.649,814 325.712,003	19	399.728,422 325.741,613	83.999
20	399.767,856 325.756,468	21	399.786,009 325.763,306	19.398
22	399.784,841 325.764,907	23	399.783,603 325.766,603	2.1
24	399.781,617 325.769,323	25	399.780,921 325.770,276	1.18
26	399.780,485 325.770,874	1	399.499,721 325.665,114	300.022

** Lungimile segmentelor sunt determinate în planul de proiecție Stereo 70 și sunt rotunjite la 1 milimetru.

*** Distanța dintre puncte este formată din segmente cumulate ce sunt mai mici decât valoarea 1 milimetru.

**DATE DESPRE IMOBILUL NR. 4631**

Oficiul de Cadastru și Publicitate Imobiliară DOLJ
Biroul de Cadastru și Publicitate Imobiliară Craiova

A. Partea I. Descrierea imobilului

TEREN Extravilan

Adresa: Jud. Dolj, T18, P92

Nr. Crt	Nr cadastral Nr. topografic	Suprafața* (mp)	Observații / Referințe
A1		4.950	Sector cadastral:14 Teren neimprejmuit;

B. Partea II. Proprietari și acte

Inscrieri privitoare la dreptul de proprietate și alte drepturi reale	Referințe
/	
Act Administrativ nr. Titlu de proprietate 289-58989, din 18/04/1996 emis de CJSIPT Dolj;	
B1	A1
Intabulare, drept de PROPRIETATE, dobândit prin Reconstituire, cota actuala 1/1, cota initiala 1/1 1) SERBAN CONSTANTINA	

C. Partea III. SARCINI .

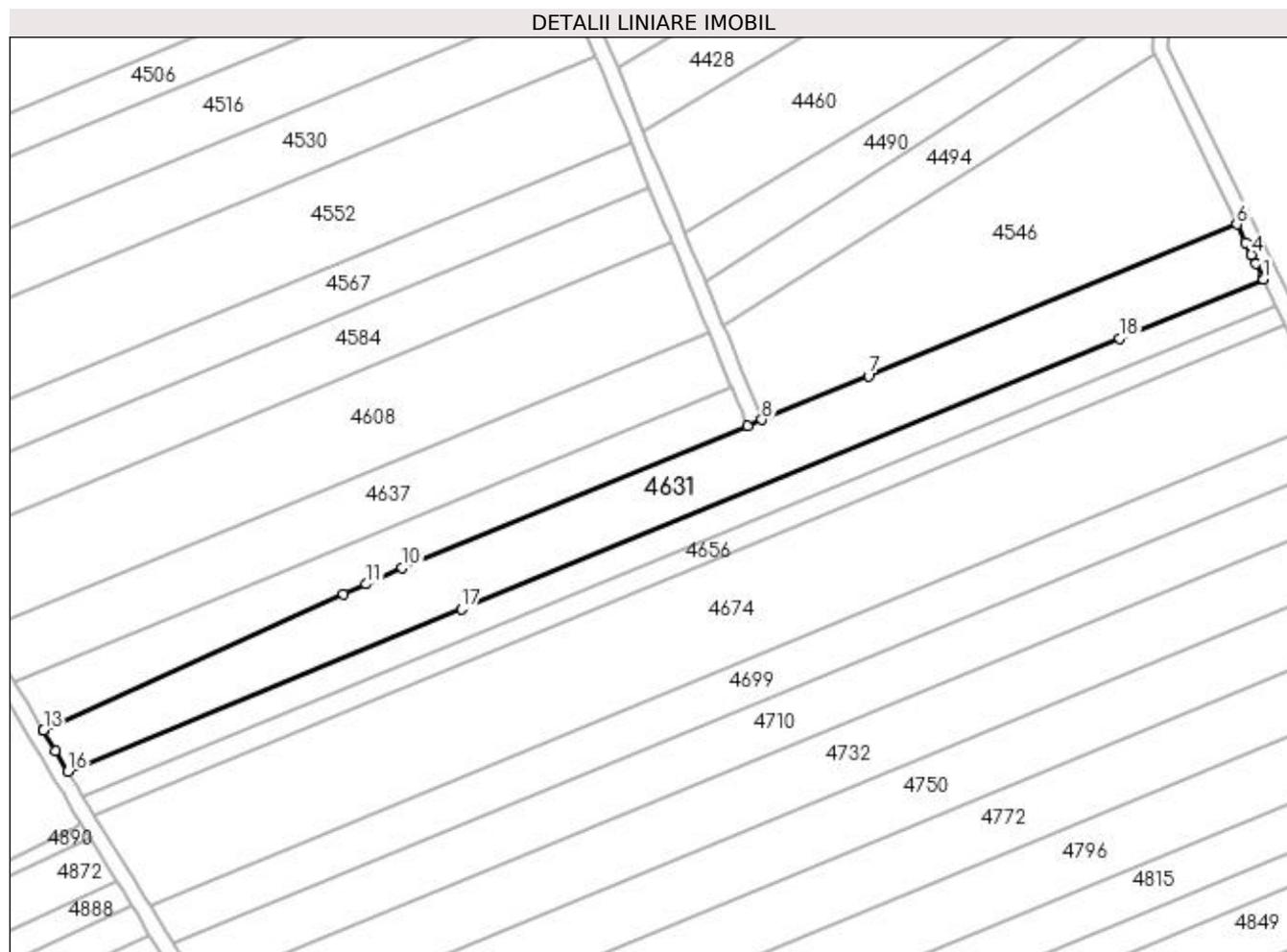
Inscrieri privind dezmembramintele dreptului de proprietate, drepturi reale de garanție și sarcini	Referințe
NU SUNT	

Anexa Nr. 1 La Partea I

Teren

Nr cadastral	Suprafața (mp)*	Observații / Referințe
	4.950	

* Suprafața este determinată în planul de proiecție Stereo 70.



Date referitoare la teren

Crt	Categorie folosință	Intra vilan	Suprafața (mp)	Tarla	Parcelă	Nr. topo	Observații / Referințe
1	arabil	NU	4.950	18	92	-	

Lungime Segmente

1) Valorile lungimilor segmentelor sunt obținute din proiecție în plan.

Punct început	X / Y	Punct sfârșit	X / Y	Lungime segment (** (m)
1	400.166,443 325.767,343	2	400.166,288 325.767,666	0.359
2	400.166,288 325.767,666	3	400.164,524 325.771,343	4.078
3	400.164,524 325.771,343	4	400.163,444 325.773,594	2.496
4	400.163,444 325.773,594	5	400.161,918 325.776,775	3.529
5	400.161,918 325.776,775	6	400.159,707 325.781,384	5.112

Punct început	X / Y	Punct sfârșit	X / Y	Lungime segment (** (m)
6	400.159,707 325.781,384	7	400.066,144 325.742,562	101.298
7	400.066,144 325.742,562	8	400.039,087 325.731,336	29.293
8	400.039,087 325.731,336	9	400.035,393 325.729,803	4.0
9	400.035,393 325.729,803	10	399.947,717 325.693,424	94.924
10	399.947,717 325.693,424	11	399.938,547 325.689,244	10.077
11	399.938,547 325.689,244	12	399.932,718 325.686,586	6.407
12	399.932,718 325.686,586	13	399.856,528 325.651,851	83.734
13	399.856,528 325.651,851	14	399.856,545 325.651,823	0.033
14	399.856,545 325.651,823	15	399.859,667 325.646,534	6.141
15	399.859,667 325.646,534	16	399.862,74 325.641,329	6.044
16	399.862,74 325.641,329	17	399.962,703 325.682,806	108.226
17	399.962,703 325.682,806	18	400.129,841 325.752,156	180.955
18	400.129,841 325.752,156	1	400.166,443 325.767,343	39.627

** Lungimile segmentelor sunt determinate în planul de proiecție Stereo 70 și sunt rotunjite la 1 milimetru.

*** Distanța dintre puncte este formată din segmente cumulate ce sunt mai mici decât valoarea 1 milimetru.

**DATE DESPRE IMOBILUL NR. 4637**

Oficiul de Cadastru și Publicitate Imobiliară DOLJ
Biroul de Cadastru și Publicitate Imobiliară Craiova

A. Partea I. Descrierea imobilului

TEREN Extravilan

Adresa: Jud. Dolj, T18, P92/1

Nr. Crt	Nr cadastral Nr. topografic	Suprafața* (mp)	Observații / Referințe
A1		3.000	Sector cadastral:14 Teren neimprejmuit;

B. Partea II. Proprietari și acte

Inscrieri privitoare la dreptul de proprietate și alte drepturi reale	Referințe
/	
Act Administrativ nr. Titlu de proprietate 1298-44903, din 01/09/1998 emis de CJSIPT Dolj;	
B1	A1
Intabulare, drept de PROPRIETATE, dobandit prin Constituire, cota actuala 1/1, cota initiala 1/1 1) TURCITU VALERIAN	

C. Partea III. SARCINI .

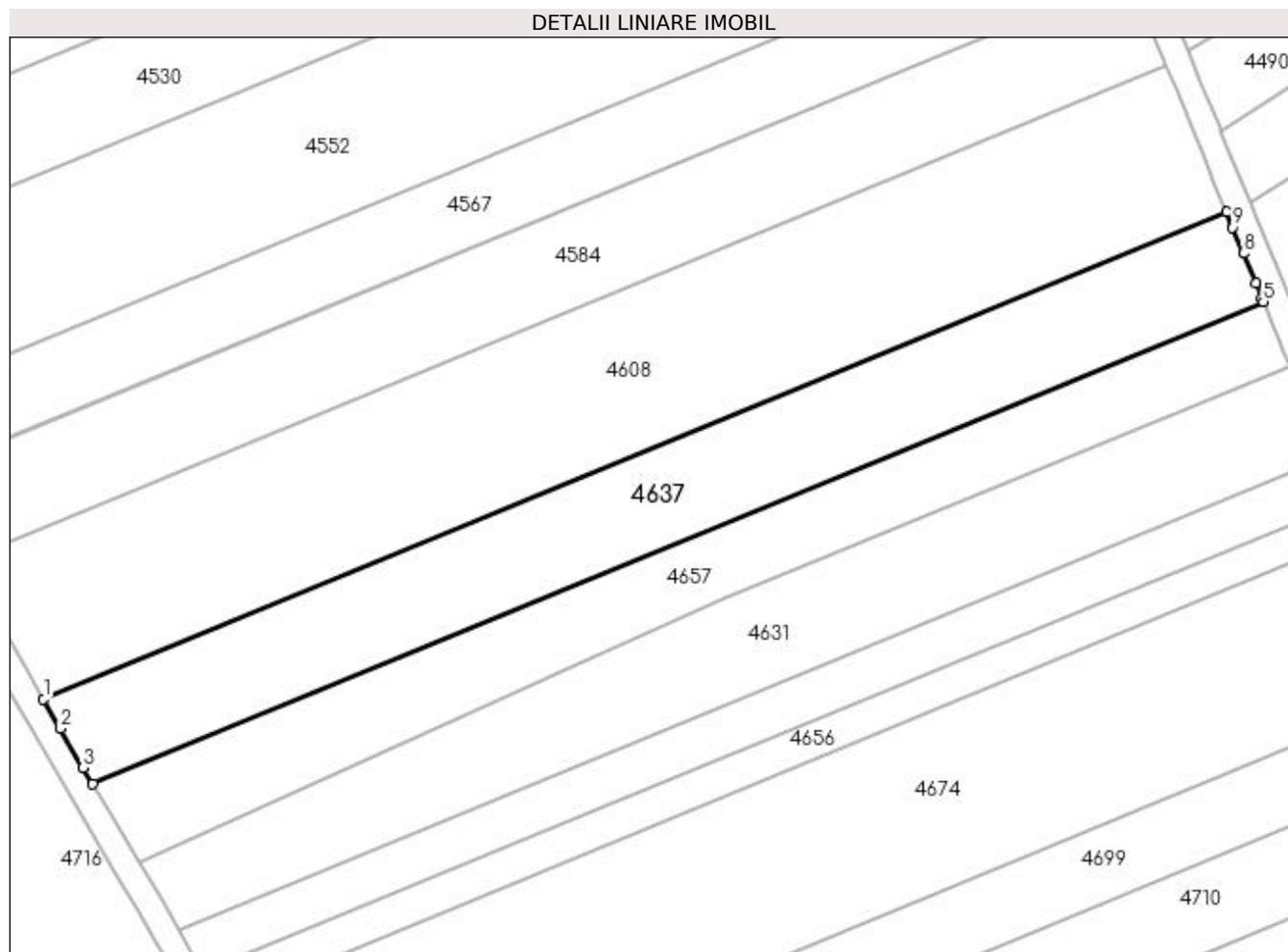
Inscrieri privind dezmembramintele dreptului de proprietate, drepturi reale de garanție și sarcini	Referințe
NU SUNT	

Anexa Nr. 1 La Partea I

Teren

Nr cadastral	Suprafața (mp)*	Observații / Referințe
	3.000	

* Suprafața este determinată în planul de proiecție Stereo 70.



Date referitoare la teren

Crt	Categorie folosință	Intravilan	Suprafața (mp)	Tarla	Parcelă	Nr. topo	Observații / Referințe
1	arabil	NU	3.000	18	92/1	-	

Lungime Segmente

1) Valorile lungimilor segmentelor sunt obținute din proiecție în plan.

Punct început	X / Y	Punct sfârșit	X / Y	Lungime segment (** (m)
1	399.841,647 325.677,538	2	399.844,318 325.672,926	5.329
2	399.844,318 325.672,926	3	399.847,854 325.666,823	7.054
3	399.847,854 325.666,823	4	399.849,305 325.664,319	2.894
4	399.849,305 325.664,319	5	400.031,3 325.739,833	197.04
5	400.031,3 325.739,833	6	400.031,095 325.740,336	0.543

Punct început	X / Y	Punct sfârșit	X / Y	Lungime segment (** (m)
6	400.031,095 325.740,336	7	400.030,104 325.742,766	2.625
7	400.030,104 325.742,766	8	400.028,212 325.747,403	5.008
8	400.028,212 325.747,403	9	400.026,552 325.751,473	4.396
9	400.026,552 325.751,473	10	400.025,579 325.753,856	2.574
10	400.025,579 325.753,856	1	399.841,647 325.677,538	199.138

** Lungimile segmentelor sunt determinate în planul de proiecție Stereo 70 și sunt rotunjite la 1 milimetru.

*** Distanța dintre puncte este formată din segmente cumulate ce sunt mai mici decât valoarea 1 milimetru.

**DATE DESPRE IMOBILUL NR. 4646**

Oficiul de Cadastru și Publicitate Imobiliară DOLJ
Biroul de Cadastru și Publicitate Imobiliară Craiova

A. Partea I. Descrierea imobilului

TEREN Extravilan

Adresa: Jud. Dolj, T18, P93

Nr. Crt	Nr cadastral Nr. topografic	Suprafața* (mp)	Observații / Referințe
A1		2.475	Sector cadastral:14 Teren neimprejmuit;

B. Partea II. Proprietari și acte

Inscrieri privitoare la dreptul de proprietate și alte drepturi reale	Referințe
/	
Act Administrativ nr. Titlu de proprietate 1300-44903, din 01/09/1998 emis de CJSIPT Dolj;	
B1	A1
Intabulare, drept de PROPRIETATE, dobandit prin Constituire, cota actuala 1/1, cota initiala 1/1 1) STANCU ION	

C. Partea III. SARCINI .

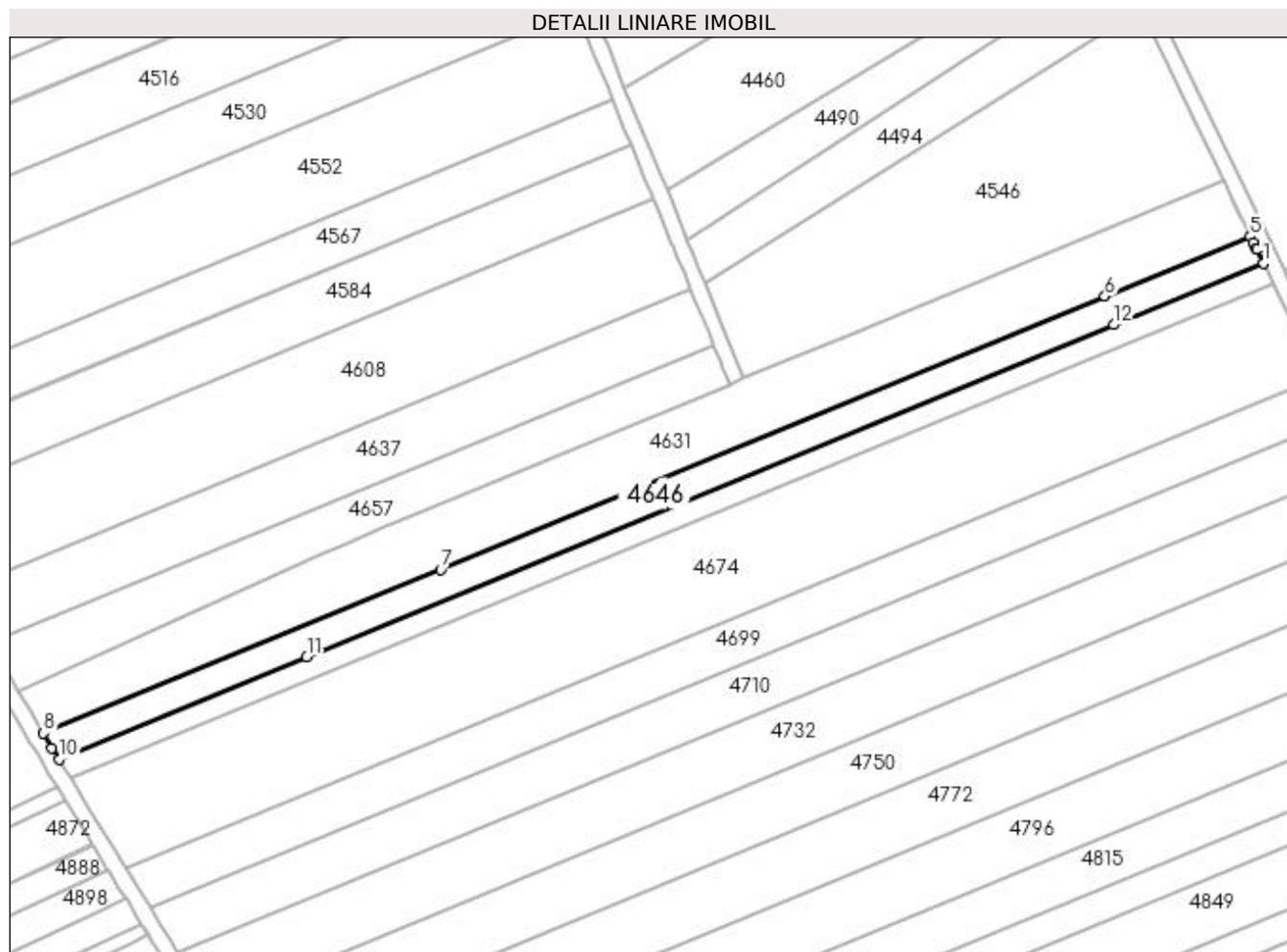
Inscrieri privind dezmembramintele dreptului de proprietate, drepturi reale de garanție și sarcini	Referințe
NU SUNT	

Anexa Nr. 1 La Partea I

Teren

Nr cadastral	Suprafața (mp)*	Observații / Referințe
	2.475	

* Suprafața este determinată în planul de proiecție Stereo 70.



Date referitoare la teren

Crt	Categorie folosință	Intra vilan	Suprafața (mp)	Tarla	Parcelă	Nr. topo	Observații / Referințe
1	arabil	NU	2.475	18	93	-	

Lungime Segmente

1) Valorile lungimilor segmentelor sunt obținute din proiecție în plan.

Punct început	X / Y	Punct sfârșit	X / Y	Lungime segment (** (m)
1	400.169,706 325.760,539	2	400.168,028 325.764,037	3.879
2	400.168,028 325.764,037	3	400.167,861 325.764,385	0.387
3	400.167,861 325.764,385	4	400.167,152 325.765,864	1.64
4	400.167,152 325.765,864	5	400.166,443 325.767,343	1.64
5	400.166,443 325.767,343	6	400.129,841 325.752,156	39.627

Punct început	X / Y	Punct sfârșit	X / Y	Lungime segment (** (m)
6	400.129,841 325.752,156	7	399.962,703 325.682,806	180.955
7	399.962,703 325.682,806	8	399.862,74 325.641,329	108.226
8	399.862,74 325.641,329	9	399.864,924 325.637,629	4.296
9	399.864,924 325.637,629	10	399.866,608 325.634,777	3.313
10	399.866,608 325.634,777	11	399.929,022 325.660,674	67.573
11	399.929,022 325.660,674	12	400.132,085 325.744,929	219.848
12	400.132,085 325.744,929	1	400.169,706 325.760,539	40.731

** Lungimile segmentelor sunt determinate în planul de proiecție Stereo 70 și sunt rotunjite la 1 milimetru.

*** Distanța dintre puncte este formată din segmente cumulate ce sunt mai mici decât valoarea 1 milimetru.

**DATE DESPRE IMOBILUL NR. 4656**

Oficiul de Cadastru și Publicitate Imobiliară DOLJ
Biroul de Cadastru și Publicitate Imobiliară Craiova

A. Partea I. Descrierea imobilului

TEREN Extravilan

Adresa: Jud. Dolj, T18, P94

Nr. Crt	Nr cadastral Nr. topografic	Suprafața* (mp)	Observații / Referințe
A1		1.815	Sector cadastral:14 Teren neimprejmuit;

B. Partea II. Proprietari și acte

Inscrieri privitoare la dreptul de proprietate și alte drepturi reale	Referințe
/	
Act Administrativ nr. Titlu de proprietate 334-44708, din 26/04/1996 emis de CJSIPT Dolj (Adeverinta nr 1587/26.04.2023 eliberata de Primaria Comunei Almaj);	
B1	A1
Intabulare, drept de PROPRIETATE, dobandit prin Reconstituire, cota actuala 1/1, cota initiala 1/1 1) PREDUT IOANA DEFUNCT:Da	

C. Partea III. SARCINI .

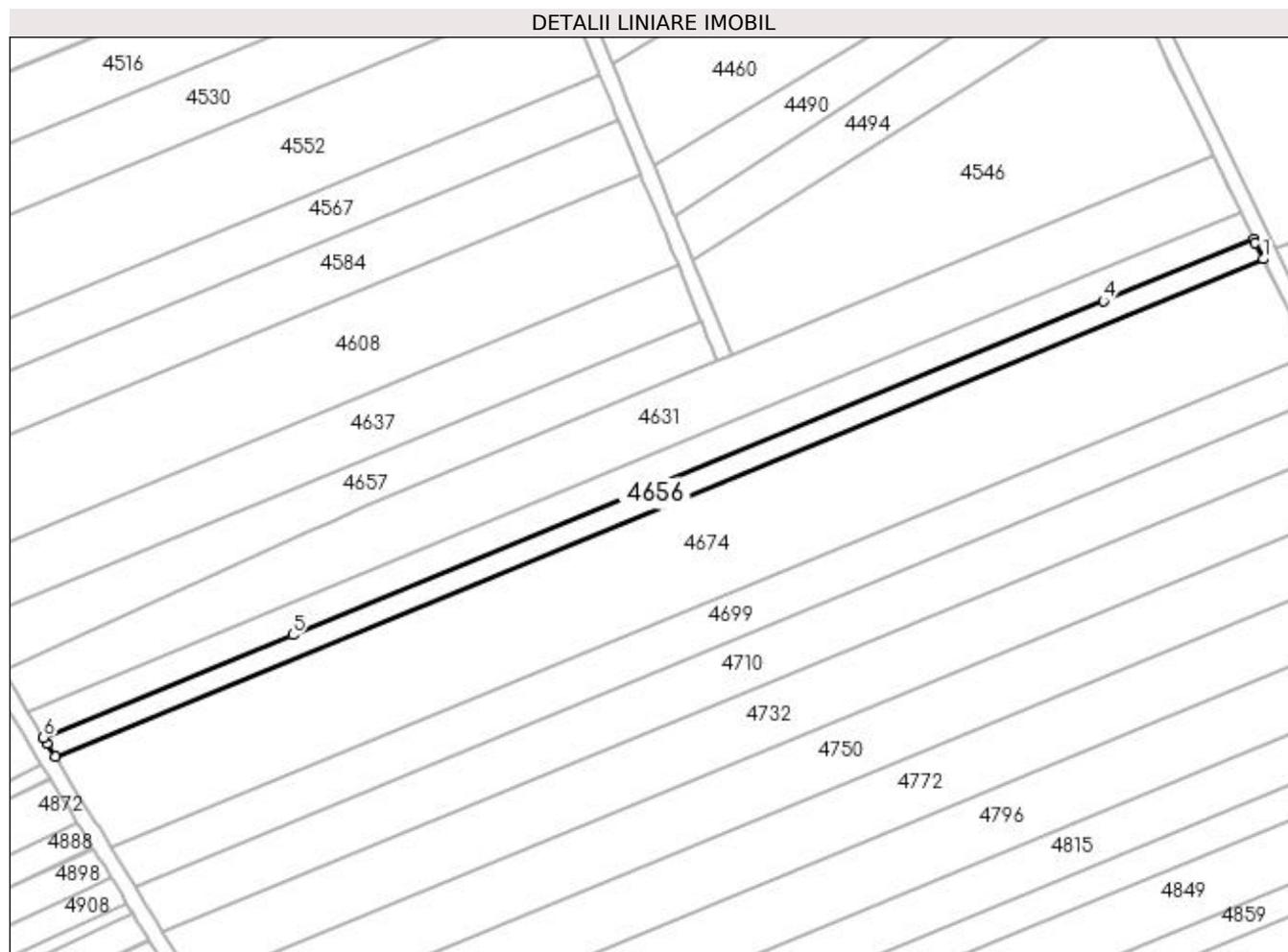
Inscrieri privind dezmembramintele dreptului de proprietate, drepturi reale de garanție și sarcini	Referințe
NU SUNT	

Anexa Nr. 1 La Partea I

Teren

Nr cadastral	Suprafața (mp)*	Observații / Referințe
	1.815	

* Suprafața este determinată în planul de proiecție Stereo 70.



Date referitoare la teren

Crt	Categorie folosință	Intravilan	Suprafața (mp)	Tarla	Parcelă	Nr. topo	Observații / Referințe
1	arabil	NU	1.815	18	94	-	

Lungime Segmente

1) Valorile lungimilor segmentelor sunt obținute din proiecție în plan.

Punct început	X / Y	Punct sfârșit	X / Y	Lungime segment (** (m)
1	400.172,104 325.755,541	2	400.170,15 325.759,614	4.518
2	400.170,15 325.759,614	3	400.169,706 325.760,539	1.026
3	400.169,706 325.760,539	4	400.132,085 325.744,929	40.731
4	400.132,085 325.744,929	5	399.929,022 325.660,674	219.848
5	399.929,022 325.660,674	6	399.866,608 325.634,777	67.573

Punct început	X / Y	Punct sfârșit	X / Y	Lungime segment (** (m)
6	399.866,608 325.634,777	7	399.867,478 325.633,305	1.71
7	399.867,478 325.633,305	8	399.869,528 325.629,995	3.893
8	399.869,528 325.629,995	1	400.172,104 325.755,541	327.588

** Lungimile segmentelor sunt determinate în planul de proiecție Stereo 70 și sunt rotunjite la 1 milimetru.

*** Distanța dintre puncte este formată din segmente cumulate ce sunt mai mici decât valoarea 1 milimetru.

**DATE DESPRE IMOBILUL NR. 4657**

Oficiul de Cadastru și Publicitate Imobiliară DOLJ
 Biroul de Cadastru și Publicitate Imobiliară Craiova

A. Partea I. Descrierea imobilului

TEREN Extravilan

Adresa: Jud. Dolj, T18, P93/1

Nr. Crt	Nr cadastral Nr. topografic	Suprafața* (mp)	Observații / Referințe
A1		2.300	Sector cadastral:14 Teren neimprejmuit;

B. Partea II. Proprietari și acte

Inscrieri privitoare la dreptul de proprietate și alte drepturi reale	Referințe
/	
Act Administrativ nr. Titlu de proprietate 1624-60687, din 03/04/2002 emis de CJSIPT Dolj;	
B1	A1
Intabulare, drept de PROPRIETATE, dobandit prin Reconstituire, cota actuala 1/1, cota initiala 1/1 1) ALEXANDRU MARIA	

C. Partea III. SARCINI .

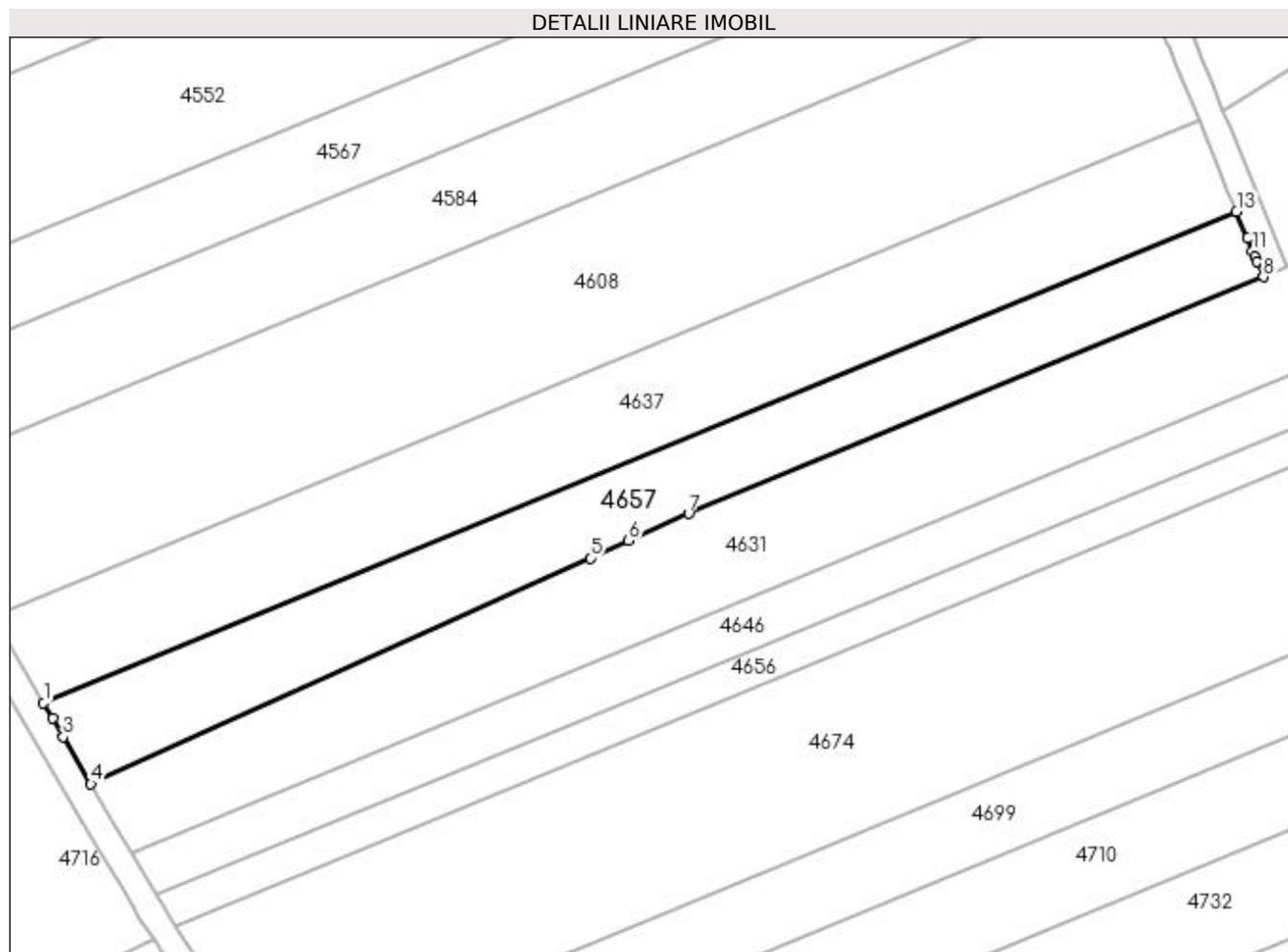
Inscrieri privind dezmembramintele dreptului de proprietate, drepturi reale de garanție și sarcini	Referințe
NU SUNT	

Anexa Nr. 1 La Partea I

Teren

Nr cadastral	Suprafața (mp)*	Observații / Referințe
	2.300	

* Suprafața este determinată în planul de proiecție Stereo 70.



Date referitoare la teren

Crt	Categorie folosință	Intra vilan	Suprafața (mp)	Tarla	Parcelă	Nr. topo	Observații / Referințe
1	arabil	NU	2.300	18	93/1	-	

Lungime Segmente

1) Valorile lungimilor segmentelor sunt obținute din proiecție în plan.

Punct început	X / Y	Punct sfârșit	X / Y	Lungime segment (** (m)
1	399.849,305 325.664,319	2	399.850,691 325.661,926	2.766
2	399.850,691 325.661,926	3	399.852,347 325.659,068	3.303
3	399.852,347 325.659,068	4	399.856,528 325.651,851	8.34
4	399.856,528 325.651,851	5	399.932,718 325.686,586	83.734
5	399.932,718 325.686,586	6	399.938,547 325.689,244	6.407

Punct început	X / Y	Punct sfârşit	X / Y	Lungime segment (** (m)
6	399.938,547 325.689,244	7	399.947,717 325.693,424	10.077
7	399.947,717 325.693,424	8	400.035,393 325.729,803	94.924
8	400.035,393 325.729,803	9	400.034,453 325.732,105	2.487
9	400.034,453 325.732,105	10	400.034,103 325.732,964	0.927
10	400.034,103 325.732,964	11	400.033,748 325.733,833	0.939
11	400.033,748 325.733,833	12	400.032,948 325.735,795	2.119
12	400.032,948 325.735,795	13	400.031,3 325.739,833	4.361
13	400.031,3 325.739,833	1	399.849,305 325.664,319	197.04

** Lungimile segmentelor sunt determinate în planul de proiecție Stereo 70 și sunt rotunjite la 1 milimetru.

*** Distanța dintre puncte este formată din segmente cumulate ce sunt mai mici decât valoarea 1 milimetru.

**DATE DESPRE IMOBILUL NR. 4674**

Oficiul de Cadastru și Publicitate Imobiliară DOLJ
Biroul de Cadastru și Publicitate Imobiliară Craiova

A. Partea I. Descrierea imobilului

TEREN Extravilan

Adresa: Jud. Dolj, T18, P95

Nr. Crt	Nr cadastral Nr. topografic	Suprafața* (mp)	Observații / Referințe
A1		8.700	Sector cadastral:14 Teren neimpregmuit;

B. Partea II. Proprietari și acte

Inscrieri privitoare la dreptul de proprietate și alte drepturi reale		Referințe
/		
Act Notarial nr. Certificat de mostenitor- supliment 97, din 22/06/2012 emis de NP DEFTA EMIL;		
B1	Intabulare, drept de PROPRIETATE, dobandit prin Succesiune, cota actuala 1/4, cota initiala 1/4 1) FURTUNA CONSTANTA	A1
Act Notarial nr. 97, din 22/06/2012 emis de NP DEFTA EMIL;		
B2	Intabulare, drept de PROPRIETATE, dobandit prin Succesiune, cota actuala 3/4, cota initiala 3/4 1) FURTUNA NICU	A1

C. Partea III. SARCINI .

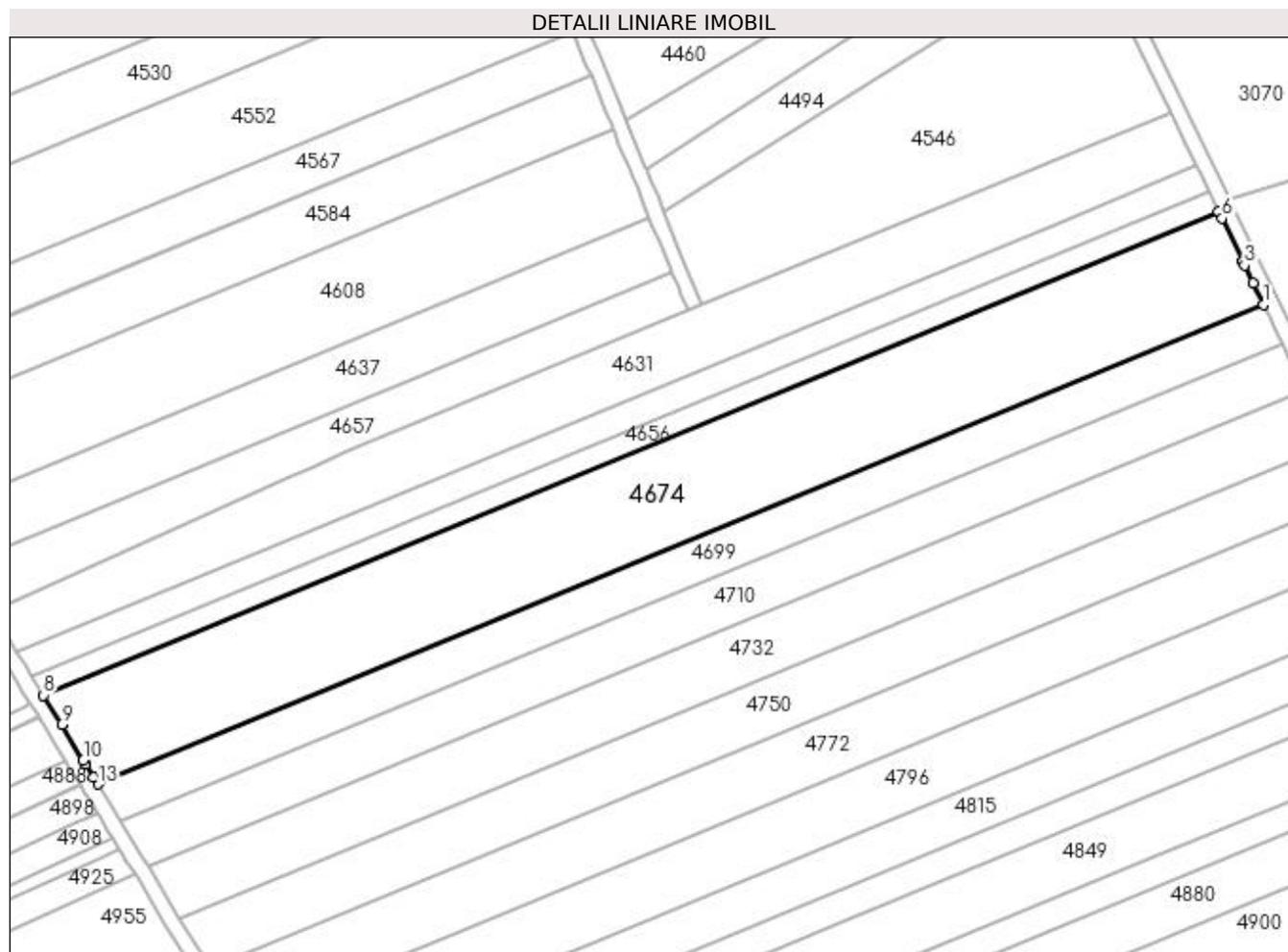
Inscrieri privind dezmembramintele dreptului de proprietate, drepturi reale de garanție și sarcini	Referințe
NU SUNT	

Anexa Nr. 1 La Partea I

Teren

Nr cadastral	Suprafața (mp)*	Observații / Referințe
	8.700	

* Suprafața este determinată în planul de proiecție Stereo 70.



Date referitoare la teren

Crt	Categorie folosință	Intra vilan	Suprafața (mp)	Tarla	Parcelă	Nr. topo	Observații / Referințe
1	arabil	NU	8.700	18	95	-	

Lungime Segmente

1) Valorile lungimilor segmentelor sunt obținute din proiecție în plan.

Punct început	X / Y	Punct sfârșit	X / Y	Lungime segment (** (m)
1	400.183,624 325.731,445	2	400.180,973 325.737,014	6.168
2	400.180,973 325.737,014	3	400.178,803 325.741,574	5.05
3	400.178,803 325.741,574	4	400.178,344 325.742,53	1.06
4	400.178,344 325.742,53	5	400.178,314 325.742,593	0.07
5	400.178,314 325.742,593	6	400.172,947 325.753,782	12.41

Punct început	X / Y	Punct sfârșit	X / Y	Lungime segment (** (m)
6	400.172,947 325.753,782	7	400.172,104 325.755,541	1.95
7	400.172,104 325.755,541	8	399.869,528 325.629,995	327.588
8	399.869,528 325.629,995	9	399.874,211 325.622,433	8.895
9	399.874,211 325.622,433	10	399.879,818 325.613,173	10.825
10	399.879,818 325.613,173	11	399.880,456 325.612,119	1.232
11	399.880,456 325.612,119	12	399.882,483 325.608,771	3.914
12	399.882,483 325.608,771	13	399.883,585 325.606,951	2.127
13	399.883,585 325.606,951	1	400.183,624 325.731,445	324.842

** Lungimile segmentelor sunt determinate în planul de proiecție Stereo 70 și sunt rotunjite la 1 milimetru.

*** Distanța dintre puncte este formată din segmente cumulate ce sunt mai mici decât valoarea 1 milimetru.

**DATE DESPRE IMOBILUL NR. 4680**

Oficiul de Cadastru și Publicitate Imobiliară DOLJ
Biroul de Cadastru și Publicitate Imobiliară Craiova

A. Partea I. Descrierea imobilului

TEREN Extravilan

Adresa: Jud. Dolj, EXTRAVILAN, T 18, P 174, P 175

Nr. Crt	Nr cadastral Nr. topografic	Suprafața* (mp)	Observații / Referințe
A1	30546	15.557	Sector cadastral:14 Teren neimprijmit;

B. Partea II. Proprietari și acte

Inscrieri privitoare la dreptul de proprietate și alte drepturi reale	Referințe
97749 / 18/08/2015	
Act Normativ nr. 17, din 07/03/2014 emis de Parlamentul Romaniei;	
B1	Imobil aflat sub incidenta art.3 alin.(1) din Legea 17/2014, dobandit prin Lege
	A1
131631 / 18/05/2021	
Act Notarial nr. CONTRACT DE DONATIE aut nr. 684, din 14/05/2021 emis de NP Neagoe Monica;	
B2	Intabulare, drept de PROPRIETATE, dobandit prin Conventie, cota actuala 1/1, cota initiala 1/1
	A1
1) MUNTEANU BOGDAN GHEORGHE	

C. Partea III. SARCINI .

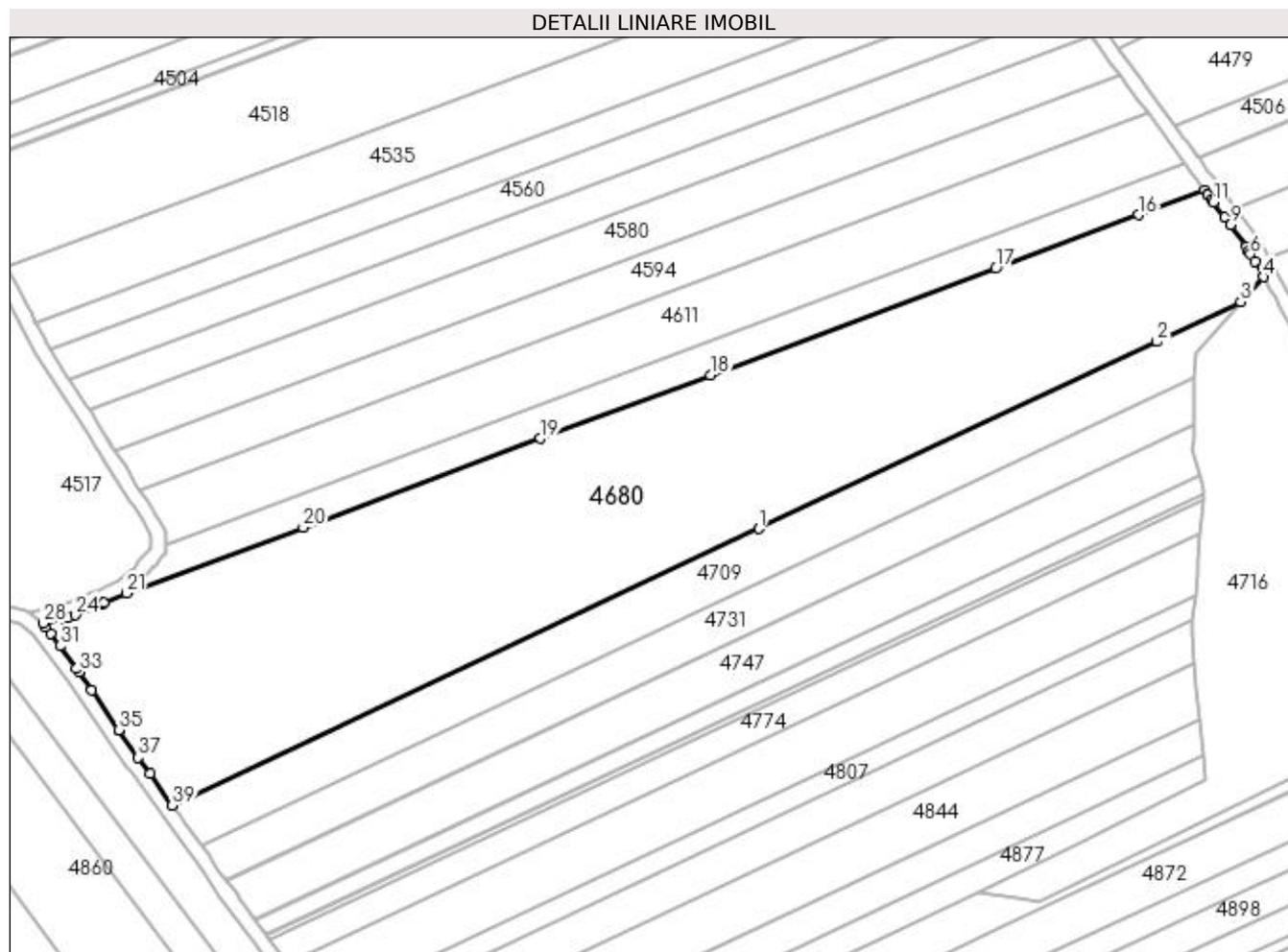
Inscrieri privind dezmembramintele dreptului de proprietate, drepturi reale de garanție și sarcini	Referințe
NU SUNT	

Anexa Nr. 1 La Partea I

Teren

Nr cadastral	Suprafața (mp)*	Observații / Referințe
30546	15.557	

* Suprafața este determinată în planul de proiecție Stereo 70.



Date referitoare la teren

Crt	Categorie folosință	Intravilan	Suprafața (mp)	Tarla	Parcelă	Nr. topo	Observații / Referințe
1	arabil	NU	9.177	18	175	-	Imobil împrejmuit cu limita conventioanal.
2	arabil	NU	6.380	18	174	-	Imobil împrejmuit cu limita conventionala.

Lungime Segmente

1) Valorile lungimilor segmentelor sunt obținute din proiecție în plan.

Punct început	X / Y	Punct sfârșit	X / Y	Lungime segment (** (m)
1	399.663,251 325.669,318	2	399.772,758 325.721,32	121.226
3	399.795,971 325.732,343	4	399.802,17 325.739,273	9.297
5	399.799,801 325.743,473	6	399.798,652 325.745,511	2.34
7	399.798,153 325.746,395	8	399.797,47 325.747,607	1.391

Punct început	X / Y	Punct sfârșit	X / Y	Lungime segment (** (m)
2	399.772,758 325.721,32	3	399.795,971 325.732,343	25.698
4	399.802,17 325.739,273	5	399.799,801 325.743,473	4.822
6	399.798,652 325.745,511	7	399.798,153 325.746,395	1.015
8	399.797,47 325.747,607	9	399.793,043 325.753,67	7.508

Punct început	X / Y	Punct sfârșit	X / Y	Lungime segment (** (m))
9	399.793,043 325.753,67	10	399.791,477 325.755,816	2.656
11	399.788,406 325.760,023	12	399.787,95 325.760,648	0.774
13	399.786,962 325.762,001	14	399.786,822 325.762,193	0.239
15	399.786,009 325.763,306	16	399.767,856 325.756,468	19.398
17	399.728,422 325.741,613	18	399.649,814 325.712,003	83.999
19	399.603,009 325.694,372	20	399.537,62 325.669,742	69.874
21	399.488,978 325.651,419	22	399.482,712 325.648,706	6.828
23	399.482,045 325.648,417	24	399.474,91 325.645,329	7.775
25	399.472,767 325.644,78	26	399.472,218 325.644,64	0.567
27	399.471,752 325.644,521	28	399.466,072 325.643,068	5.863
29	399.466,593 325.642,145	30	399.467,988 325.640,27	2.337
31	399.470,612 325.636,743	32	399.475,216 325.630,556	7.712
33	399.475,907 325.629,628	34	399.479,355 325.624,555	6.133
35	399.486,883 325.613,479	36	399.486,889 325.613,471	0.01
37	399.492,143 325.605,74	38	399.495,375 325.601,227	5.551
39	399.501,588 325.592,548	1	399.663,251 325.669,318	178.966

Punct început	X / Y	Punct sfârșit	X / Y	Lungime segment (** (m))
10	399.791,477 325.755,816	11	399.788,406 325.760,023	5.209
12	399.787,95 325.760,648	13	399.786,962 325.762,001	1.675
14	399.786,822 325.762,193	15	399.786,009 325.763,306	1.378
16	399.767,856 325.756,468	17	399.728,422 325.741,613	42.14
18	399.649,814 325.712,003	19	399.603,009 325.694,372	50.016
20	399.537,62 325.669,742	21	399.488,978 325.651,419	51.979
22	399.482,712 325.648,706	23	399.482,045 325.648,417	0.727
24	399.474,91 325.645,329	25	399.472,767 325.644,78	2.212
26	399.472,218 325.644,64	27	399.471,752 325.644,521	0.481
28	399.466,072 325.643,068	29	399.466,593 325.642,145	1.06
30	399.467,988 325.640,27	31	399.470,612 325.636,743	4.397
32	399.475,216 325.630,556	33	399.475,907 325.629,628	1.157
34	399.479,355 325.624,555	35	399.486,883 325.613,479	13.393
36	399.486,889 325.613,471	37	399.492,143 325.605,74	9.347
38	399.495,375 325.601,227	39	399.501,588 325.592,548	10.674

** Lungimile segmentelor sunt determinate în planul de proiecție Stereo 70 și sunt rotunjite la 1 milimetru.

*** Distanța dintre puncte este formată din segmente cumulate ce sunt mai mici decât valoarea 1 milimetru.

**DATE DESPRE IMOBILUL NR. 4699**

Oficiul de Cadastru și Publicitate Imobiliară DOLJ
Biroul de Cadastru și Publicitate Imobiliară Craiova

A. Partea I. Descrierea imobilului

TEREN Extravilan

Adresa: Jud. Dolj, T18, P96

Nr. Crt	Nr cadastral Nr. topografic	Suprafața* (mp)	Observații / Referințe
A1		3.680	Sector cadastral:14 Teren neimprejmuit;

B. Partea II. Proprietari și acte

Inscrieri privitoare la dreptul de proprietate și alte drepturi reale		Referințe
/		
Act Notarial nr. Certificat de mostenitor conexat 231, din 31/08/2021 emis de NP JIANU GEORGETA CRISTINA;		
B1	Intabulare, drept de PROPRIETATE, dobandit prin Succesiune, cota actuala 1/1, cota initiala 1/1 1) GHEORGHISOR MARIAN	A1

C. Partea III. SARCINI .

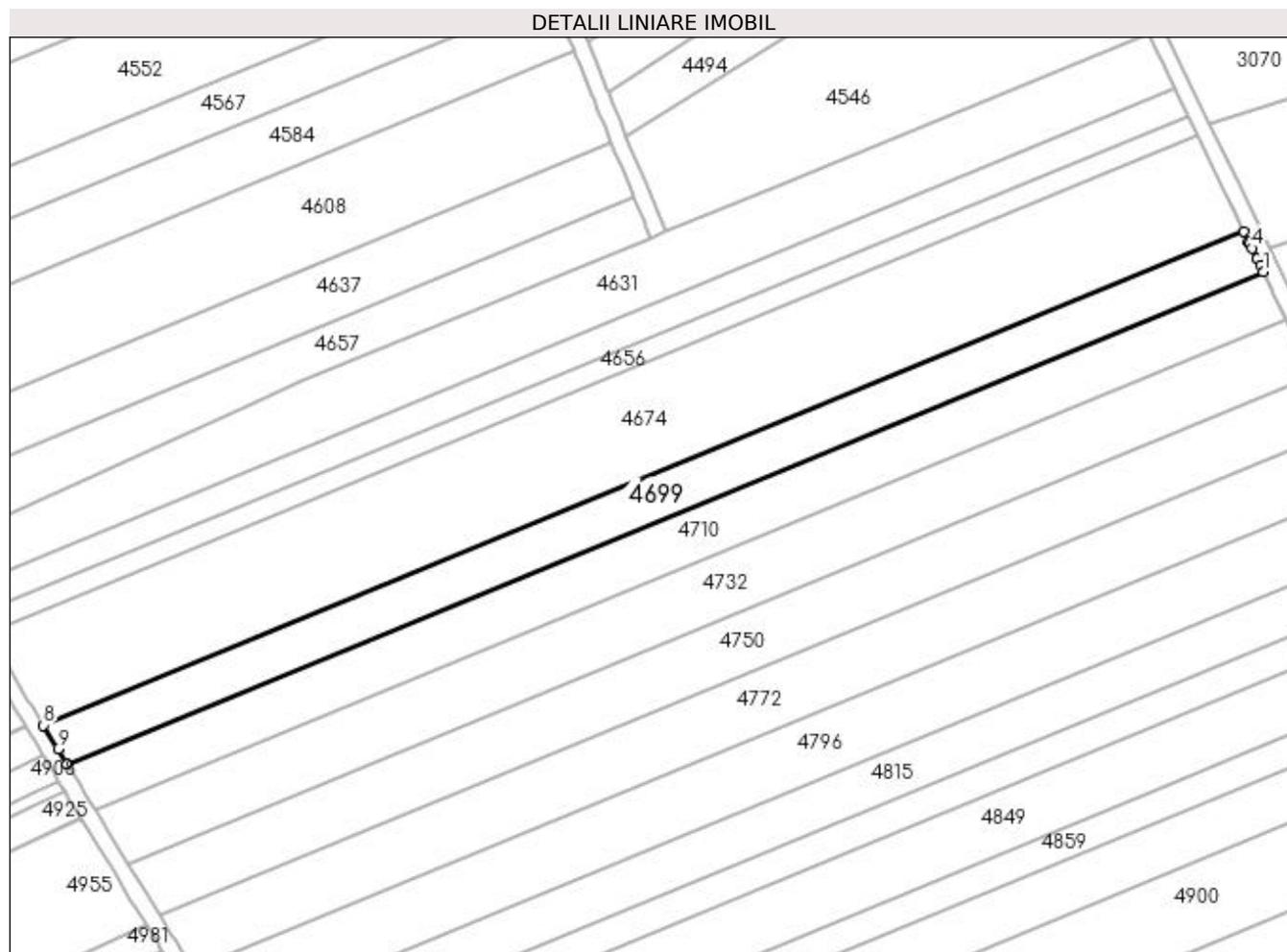
Inscrieri privind dezmembramintele dreptului de proprietate, drepturi reale de garanție și sarcini	Referințe
NU SUNT	

Anexa Nr. 1 La Partea I

Teren

Nr cadastral	Suprafața (mp)*	Observații / Referințe
	3.680	

* Suprafața este determinată în planul de proiecție Stereo 70.



Date referitoare la teren

Crt	Categorie folosință	Intra vilan	Suprafața (mp)	Tarla	Parcelă	Nr. topo	Observații / Referințe
1	arabil	NU	3.680	18	96	-	

Lungime Segmente

1) Valorile lungimilor segmentelor sunt obținute din proiecție în plan.

Punct început	X / Y	Punct sfârșit	X / Y	Lungime segment (** (m)
1	400.188,508 325.721,185	2	400.187,75 325.722,777	1.763
2	400.187,75 325.722,777	3	400.186,955 325.724,447	1.85
3	400.186,955 325.724,447	4	400.185,66 325.727,168	3.014
4	400.185,66 325.727,168	5	400.185,079 325.728,389	1.352
5	400.185,079 325.728,389	6	400.184,839 325.728,892	0.558

Punct început	X / Y	Punct sfârșit	X / Y	Lungime segment (** (m)
6	400.184,839 325.728,892	7	400.183,624 325.731,445	2.827
7	400.183,624 325.731,445	8	399.883,585 325.606,951	324.842
8	399.883,585 325.606,951	9	399.887,186 325.601,003	6.954
9	399.887,186 325.601,003	10	399.889,53 325.597,132	4.526
10	399.889,53 325.597,132	1	400.188,508 325.721,185	323.692

** Lungimile segmentelor sunt determinate în planul de proiecție Stereo 70 și sunt rotunjite la 1 milimetru.

*** Distanța dintre puncte este formată din segmente cumulate ce sunt mai mici decât valoarea 1 milimetru.

**DATE DESPRE IMOBILUL NR. 4709**

Oficiul de Cadastru și Publicitate Imobiliară DOLJ
Biroul de Cadastru și Publicitate Imobiliară Craiova

A. Partea I. Descrierea imobilului

TEREN Extravilan

Adresa: Jud. Dolj, T18, P173

Nr. Crt	Nr cadastral Nr. topografic	Suprafața* (mp)	Observații / Referințe
A1		4.198	Sector cadastral:14 Teren neimprejmuit;

B. Partea II. Proprietari și acte

Inscrieri privitoare la dreptul de proprietate și alte drepturi reale		Referințe
/		
Act Normativ nr. 7, din 13/03/1996 emis de Parlamentul Romaniei;		
B1	Intabulare, drept de PROPRIETATE, dobandit prin Lege, cota actuala 1/1, cota initiala 1/1 1) UAT ALMAJ, CIF:4553674, Rezerva comisiei locale de fond funciar	A1

C. Partea III. SARCINI .

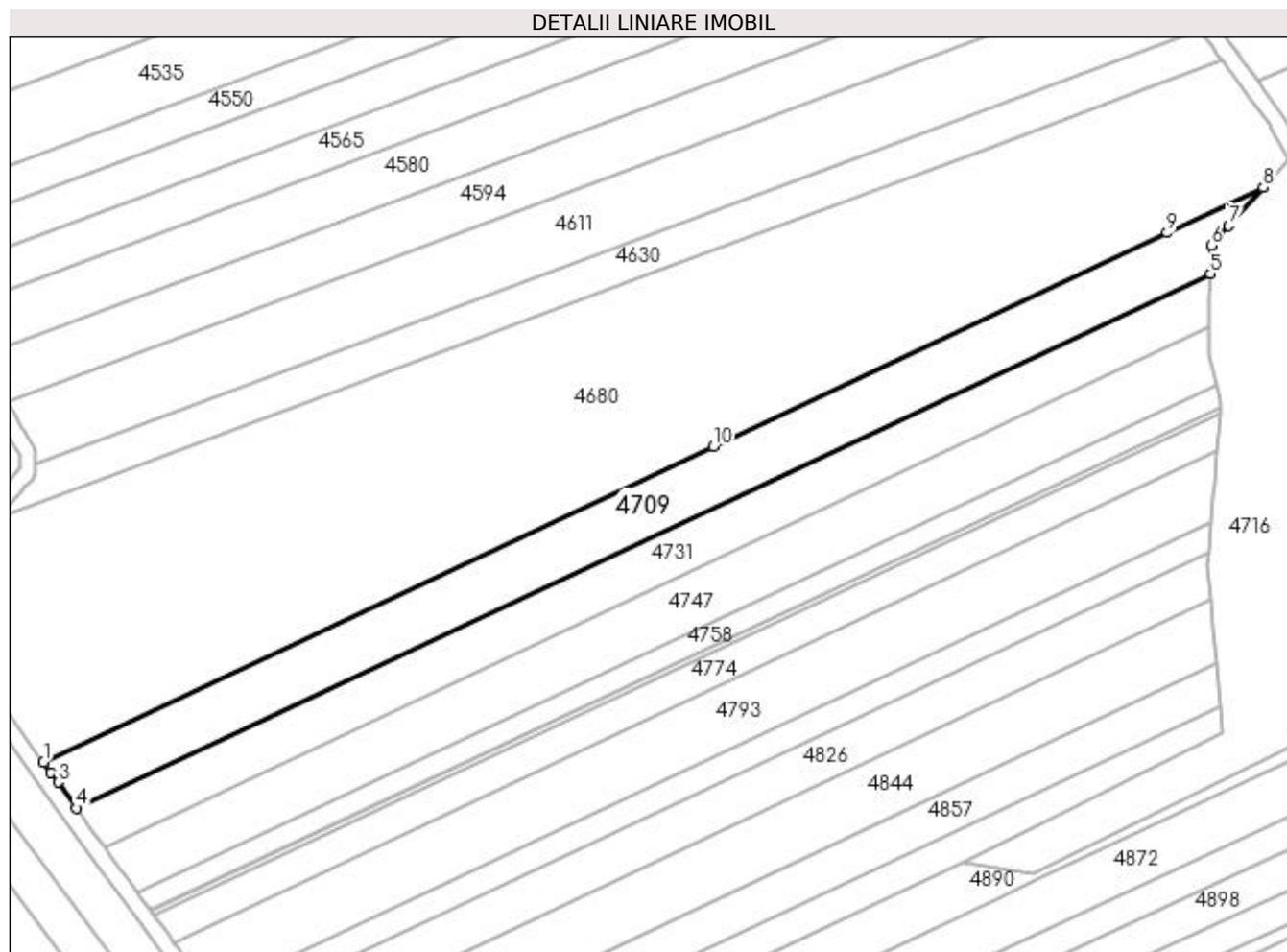
Inscrieri privind dezmembramintele dreptului de proprietate, drepturi reale de garanție și sarcini	Referințe
NU SUNT	

Anexa Nr. 1 La Partea I

Teren

Nr cadastral	Suprafața (mp)*	Observații / Referințe
	4.198	

* Suprafața este determinată în planul de proiecție Stereo 70.



Date referitoare la teren

Crt	Categorie folosință	Intravilan	Suprafața (mp)	Tarla	Parcelă	Nr. topo	Observații / Referințe
1	arabil	NU	4.198	18	173	-	

Lungime Segmente

1) Valorile lungimilor segmentelor sunt obținute din proiecție în plan.

Punct început	X / Y	Punct sfârșit	X / Y	Lungime segment (** (m)
1	399.501,588 325.592,548	2	399.503,339 325.590,102	3.008
2	399.503,339 325.590,102	3	399.505,092 325.587,654	3.011
3	399.505,092 325.587,654	4	399.509,544 325.581,396	7.68
4	399.509,544 325.581,396	5	399.783,211 325.711,354	302.956
5	399.783,211 325.711,354	6	399.783,359 325.718,244	6.892

Punct început	X / Y	Punct sfârşit	X / Y	Lungime segment (** (m)
6	399.783,359 325.718,244	7	399.787,639 325.723,029	6.42
7	399.787,639 325.723,029	8	399.795,971 325.732,343	12.497
8	399.795,971 325.732,343	9	399.772,758 325.721,32	25.698
9	399.772,758 325.721,32	10	399.663,251 325.669,318	121.226
10	399.663,251 325.669,318	1	399.501,588 325.592,548	178.966

** Lungimile segmentelor sunt determinate în planul de proiecție Stereo 70 și sunt rotunjite la 1 milimetru.

*** Distanța dintre puncte este formată din segmente cumulate ce sunt mai mici decât valoarea 1 milimetru.

**DATE DESPRE IMOBILUL NR. 4710**

Oficiul de Cadastru și Publicitate Imobiliară DOLJ
 Biroul de Cadastru și Publicitate Imobiliară Craiova

A. Partea I. Descrierea imobilului

TEREN Extravilan

Adresa: Jud. Dolj, T18, P97

Nr. Crt	Nr cadastral Nr. topografic	Suprafața* (mp)	Observații / Referințe
A1	31664	4.292	Sector cadastral:14 Teren neimprejmuit;

B. Partea II. Proprietari și acte

Inscrieri privitoare la dreptul de proprietate și alte drepturi reale	Referințe
263277 / 01/11/2021	
Act Notarial nr. Contract de donatie aut. nr. 3079, din 29/10/2021 emis de NP Gliga Laura;	
B1	A1
Intabulare, drept de PROPRIETATE, dobandit prin Conventie, cota actuala 1/1, cota initiala 1/1 1) TURCITU MARIAN	

C. Partea III. SARCINI .

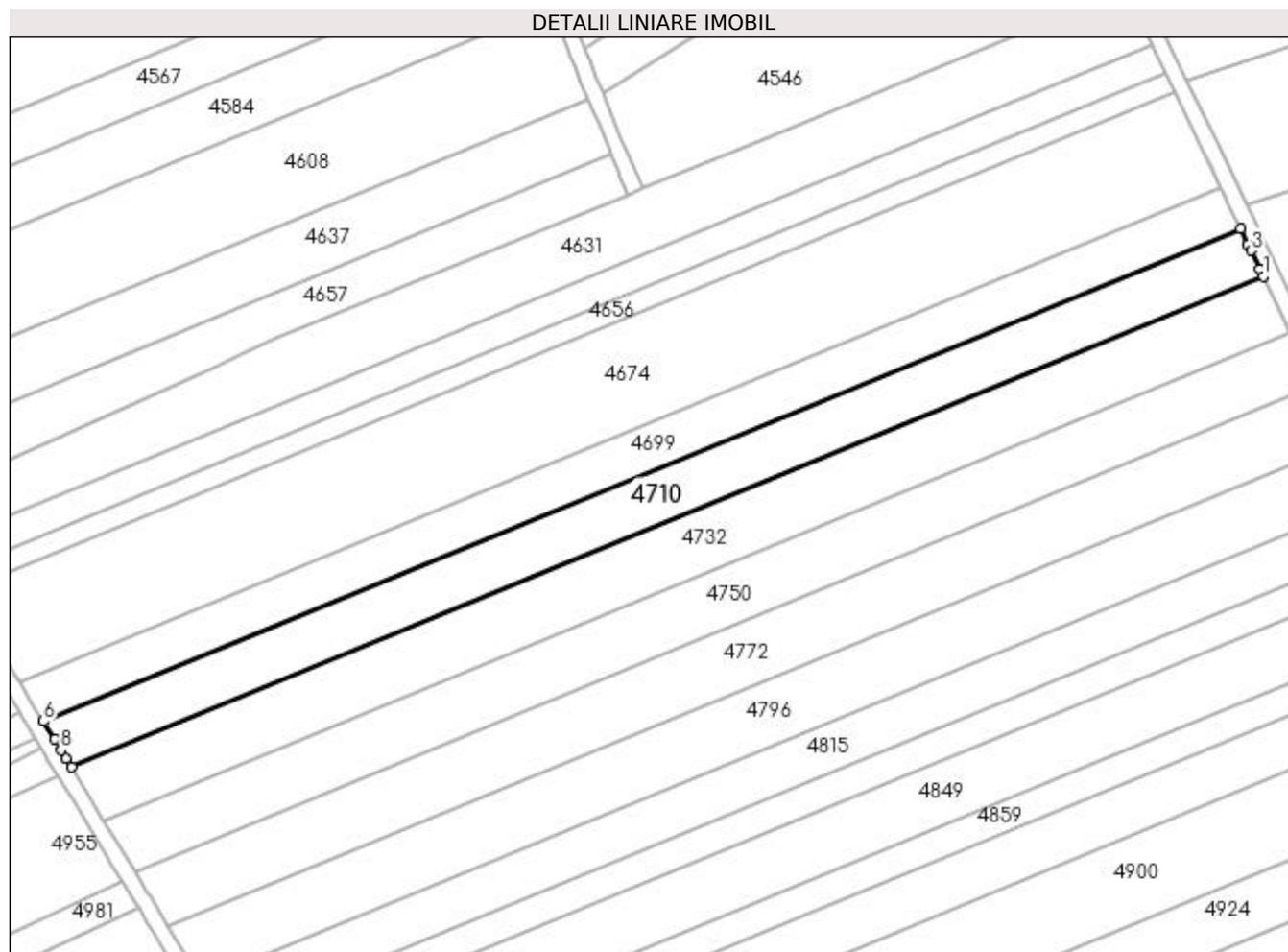
Inscrieri privind dezmembramintele dreptului de proprietate, drepturi reale de garanție și sarcini	Referințe
NU SUNT	

Anexa Nr. 1 La Partea I

Teren

Nr cadastral	Suprafața (mp)*	Observații / Referințe
31664	4.292	

* Suprafața este determinată în planul de proiecție Stereo 70.



Date referitoare la teren

Crt	Categorie folosință	Intra vilan	Suprafața (mp)	Tarla	Parcelă	Nr. topo	Observații / Referințe
1	arabil	NU	4.292	18	97	-	

Lungime Segmente

1) Valorile lungimilor segmentelor sunt obținute din proiecție în plan.

Punct început	X / Y	Punct sfârșit	X / Y	Lungime segment (** (m)
1	400.194,226 325.709,172	2	400.193,364 325.710,983	2.006
2	400.193,364 325.710,983	3	400.191,146 325.715,642	5.16
3	400.191,146 325.715,642	4	400.190,377 325.717,258	1.79
4	400.190,377 325.717,258	5	400.188,508 325.721,185	4.349
5	400.188,508 325.721,185	6	399.889,53 325.597,132	323.692

Punct început	X / Y	Punct sfârșit	X / Y	Lungime segment (** (m)
6	399.889,53 325.597,132	7	399.892,225 325.592,682	5.202
7	399.892,225 325.592,682	8	399.893,92 325.589,882	3.273
8	399.893,92 325.589,882	9	399.895,216 325.587,742	2.503
9	399.895,216 325.587,742	10	399.896,492 325.585,635	2.463
10	399.896,492 325.585,635	1	400.194,226 325.709,172	322.346

** Lungimile segmentelor sunt determinate în planul de proiecție Stereo 70 și sunt rotunjite la 1 milimetru.

*** Distanța dintre puncte este formată din segmente cumulate ce sunt mai mici decât valoarea 1 milimetru.

**DATE DESPRE IMOBILUL NR. 4716**

Oficiul de Cadastru și Publicitate Imobiliară DOLJ
Biroul de Cadastru și Publicitate Imobiliară Craiova

A. Partea I. Descrierea imobilului

TEREN Extravilan

Adresa: Jud. Dolj, T18, P163/1

Nr. Crt	Nr cadastral Nr. topografic	Suprafața* (mp)	Observații / Referințe
A1		7.617	Sector cadastral:14 Teren neimprejmuit;

B. Partea II. Proprietari și acte

Inscrieri privitoare la dreptul de proprietate și alte drepturi reale		Referințe
/		
Act Normativ nr. 7, din 13/03/1996 emis de Parlamentul Romaniei;		
B1	Intabulare, drept de PROPRIETATE, dobandit prin Lege, cota actuala 1/1, cota initiala 1/1 1) UAT ALMAJ, CIF:4553674, Rezerva comisiei locale de fond funciar	A1

C. Partea III. SARCINI .

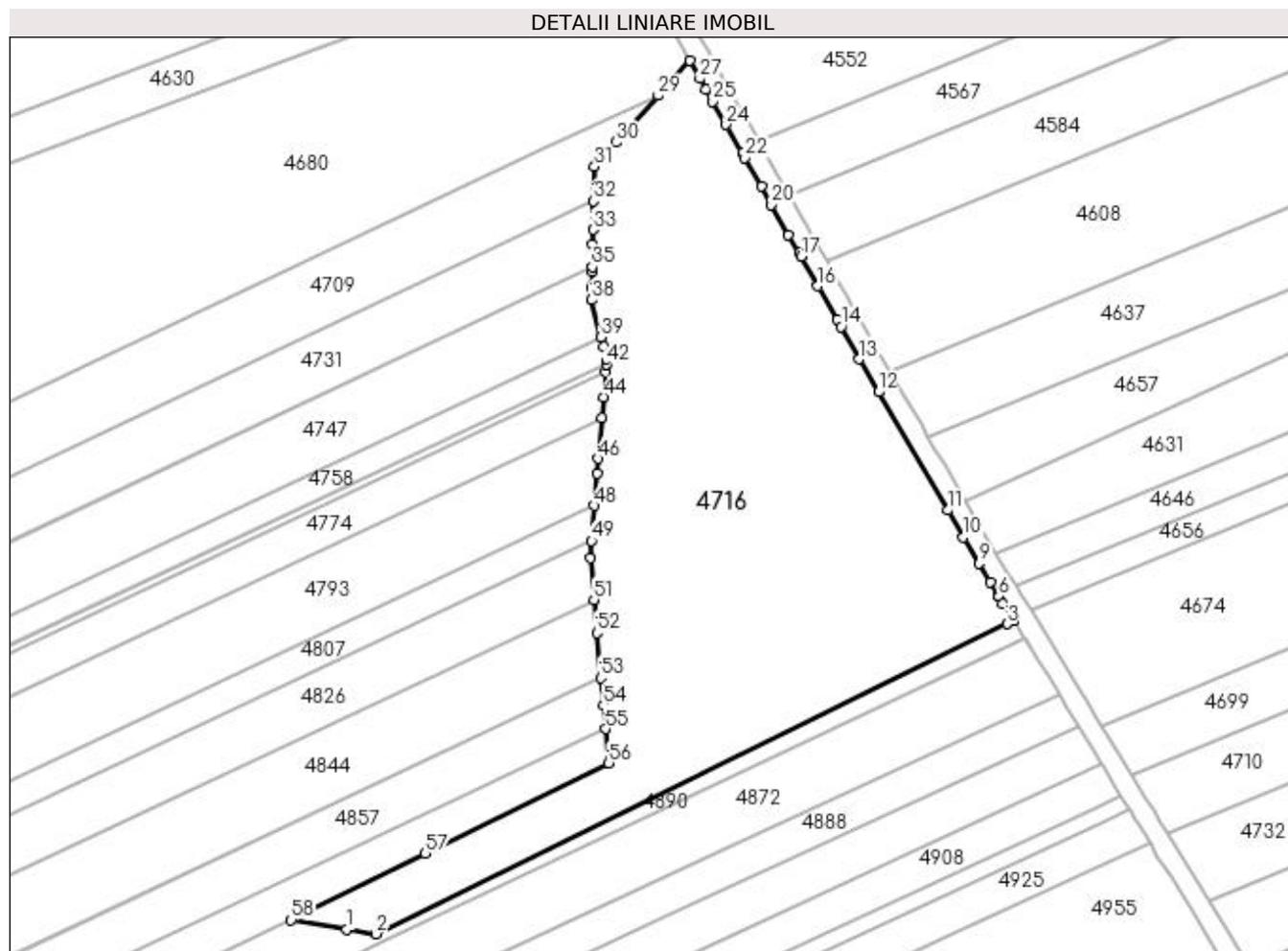
Inscrieri privind dezmembramintele dreptului de proprietate, drepturi reale de garanție și sarcini	Referințe
NU SUNT	

Anexa Nr. 1 La Partea I

Teren

Nr cadastral	Suprafața (mp)*	Observații / Referințe
	7.617	

* Suprafața este determinată în planul de proiecție Stereo 70.



Date referitoare la teren

Crt	Categorie folosință	Intravilan	Suprafața (mp)	Tarla	Parcelă	Nr. topo	Observații / Referințe
1	arabil	NU	7.617	18	163/1	-	

Lungime Segmente

1) Valorile lungimilor segmentelor sunt obținute din proiecție în plan.

Punct început	X / Y	Punct sfârșit	X / Y	Lungime segment	Punct început	X / Y	Punct sfârșit	X / Y	Lungime segment	Punct început	X / Y	Punct sfârșit	X / Y	Lungime segment
1	399.734,443 325.566,516	2	399.740,254 325.565,555	5.89	2	399.740,254 325.565,555	3	399.864,828 325.627,242	139.0 11	3	399.864,828 325.627,242	4	399.866,127 325.627,889	1.451
4	399.866,127 325.627,889	5	399.864,055 325.631,235	3.936	5	399.864,055 325.631,235	6	399.863,164 325.632,743	1.752	6	399.863,164 325.632,743	7	399.863,044 325.632,946	0.235
7	399.863,044 325.632,946	8	399.861,48 325.635,596	3.077	8	399.861,48 325.635,596	9	399.859,295 325.639,296	4.296	9	399.859,295 325.639,296	10	399.856,222 325.644,501	6.044
10	399.856,222 325.644,501	11	399.853,084 325.649,817	6.174	11	399.853,084 325.649,817	12	399.839,446 325.673,356	27.20 4	12	399.839,446 325.673,356	13	399.835,644 325.679,919	7.585
13	399.835,644 325.679,919	14	399.832,037 325.686,315	7.342	14	399.832,037 325.686,315	15	399.831,251 325.687,708	1.6	15	399.831,251 325.687,708	16	399.827,459 325.694,432	7.719
16	399.827,459 325.694,432	17	399.824,146 325.700,308	6.746	17	399.824,146 325.700,308	18	399.823,768 325.700,977	0.768	18	399.823,768 325.700,977	19	399.821,674 325.704,691	4.264

Punct început	X / Y	Punct sfârșit	X / Y	Lungime segment	Punct început	X / Y	Punct sfârșit	X / Y	Lungime segment	Punct început	X / Y	Punct sfârșit	X / Y	Lungime segment
19	399.821,674 325.704,691	20	399.818,315 325.710,646	6.836	20	399.818,315 325.710,646	21	399.816,276 325.714,261	4.151	21	399.816,276 325.714,261	22	399.813,073 325.719,941	6.521
22	399.813,073 325.719,941	23	399.812,541 325.720,885	1.084	23	399.812,541 325.720,885	24	399.809,345 325.726,55	6.505	24	399.809,345 325.726,55	25	399.806,741 325.731,168	5.301
25	399.806,741 325.731,168	26	399.805,39 325.733,563	2.75	26	399.805,39 325.733,563	27	399.804,184 325.735,702	2.455	27	399.804,184 325.735,702	28	399.802,17 325.739,273	4.1
28	399.802,17 325.739,273	29	399.795,971 325.732,343	9.297	29	399.795,971 325.732,343	30	399.787,639 325.723,029	12.497	30	399.787,639 325.723,029	31	399.783,359 325.718,244	6.42
31	399.783,359 325.718,244	32	399.783,211 325.711,354	6.892	32	399.783,211 325.711,354	33	399.783,088 325.705,633	5.722	33	399.783,088 325.705,633	34	399.783,026 325.702,774	2.859
34	399.783,026 325.702,774	35	399.782,929 325.698,272	4.503	35	399.782,929 325.698,272	36	399.782,911 325.697,396	0.877	36	399.782,911 325.697,396	37	399.782,839 325.694,09	3.306
37	399.782,839 325.694,09	38	399.782,788 325.691,704	2.387	38	399.782,788 325.691,704	39	399.784,647 325.684,262	7.67	39	399.784,647 325.684,262	40	399.785,119 325.682,376	1.944
40	399.785,119 325.682,376	41	399.785,738 325.679,9	2.553	41	399.785,738 325.679,9	42	399.785,657 325.678,918	0.985	42	399.785,657 325.678,918	43	399.785,52 325.677,257	1.666
43	399.785,52 325.677,257	44	399.785,115 325.672,322	4.952	44	399.785,115 325.672,322	45	399.784,781 325.668,258	4.077	45	399.784,781 325.668,258	46	399.784,113 325.660,125	8.161
46	399.784,113 325.660,125	47	399.783,874 325.657,212	2.922	47	399.783,874 325.657,212	48	399.783,342 325.650,738	6.496	48	399.783,342 325.650,738	49	399.782,771 325.643,791	6.97
49	399.782,771 325.643,791	50	399.782,484 325.640,295	3.508	50	399.782,484 325.640,295	51	399.783,233 325.632,05	8.28	51	399.783,233 325.632,05	52	399.783,833 325.625,457	6.62
52	399.783,833 325.625,457	53	399.784,648 325.616,494	9.0	53	399.784,648 325.616,494	54	399.785,136 325.611,119	5.397	54	399.785,136 325.611,119	55	399.785,57 325.606,35	4.788
55	399.785,57 325.606,35	56	399.786,188 325.599,55	6.829	56	399.786,188 325.599,55	57	399.749,972 325.581,518	40.457	57	399.749,972 325.581,518	58	399.723,482 325.568,329	29.592
58	399.723,482 325.568,329	1	399.734,443 325.566,516	11.11										

** Lungimile segmentelor sunt determinate în planul de proiecție Stereo 70 și sunt rotunjite la 1 milimetru.

*** Distanța dintre puncte este formată din segmente cumulate ce sunt mai mici decât valoarea 1 milimetru.

**DATE DESPRE IMOBILUL NR. 4731**

Oficiul de Cadastru și Publicitate Imobiliară DOLJ
Biroul de Cadastru și Publicitate Imobiliară Craiova

A. Partea I. Descrierea imobilului

TEREN Extravilan

Adresa: Jud. Dolj, T18, P172

Nr. Crt	Nr cadastral Nr. topografic	Suprafața* (mp)	Observații / Referințe
A1		3.497	Sector cadastral:14 Teren neimprejmuit;

B. Partea II. Proprietari și acte

Inscrieri privitoare la dreptul de proprietate și alte drepturi reale		Referințe
/		
Act Notarial nr. Act de partaj voluntar 1465, din 20/03/1998 emis de NP Gageatu Ilie;		
B1	Intabulare, drept de PROPRIETATE, dobandit prin lesire Din Indiviziune, cota actuala 1/1, cota initiala 1/1 1) MARINOIU CONSTANTIN	A1

C. Partea III. SARCINI .

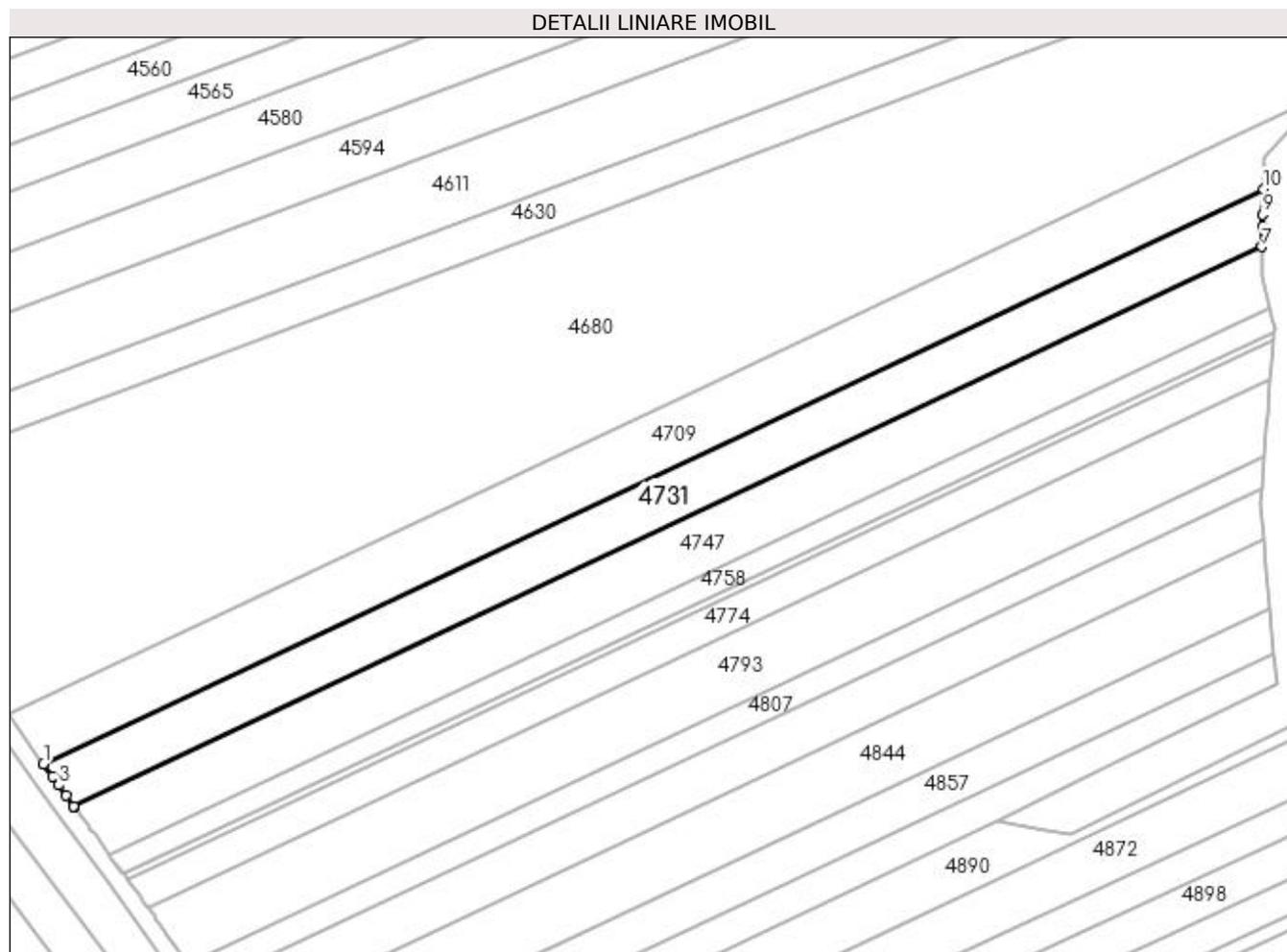
Inscrieri privind dezmembramintele dreptului de proprietate, drepturi reale de garanție și sarcini	Referințe
NU SUNT	

Anexa Nr. 1 La Partea I

Teren

Nr cadastral	Suprafața (mp)*	Observații / Referințe
	3.497	

* Suprafața este determinată în planul de proiecție Stereo 70.



Date referitoare la teren

Crt	Categorie folosință	Intra vilan	Suprafața (mp)	Tarla	Parcelă	Nr. topo	Observații / Referințe
1	arabil	NU	3.497	18	172	-	

Lungime Segmente

1) Valorile lungimilor segmentelor sunt obținute din proiecție în plan.

Punct început	X / Y	Punct sfârșit	X / Y	Lungime segment (** (m)
1	399.509,544 325.581,396	2	399.511,565 325.578,555	3.486
2	399.511,565 325.578,555	3	399.512,987 325.576,557	2.452
3	399.512,987 325.576,557	4	399.514,639 325.574,236	2.849
4	399.514,639 325.574,236	5	399.516,384 325.571,783	3.01
5	399.516,384 325.571,783	6	399.516,43 325.571,718	0.079

Punct început	X / Y	Punct sfârşit	X / Y	Lungime segment (** (m)
6	399.516,43 325.571,718	7	399.782,929 325.698,272	295.022
7	399.782,929 325.698,272	8	399.783,026 325.702,774	4.503
8	399.783,026 325.702,774	9	399.783,088 325.705,633	2.859
9	399.783,088 325.705,633	10	399.783,211 325.711,354	5.722
10	399.783,211 325.711,354	1	399.509,544 325.581,396	302.956

** Lungimile segmentelor sunt determinate în planul de proiecţie Stereo 70 şi sunt rotunjite la 1 milimetru.

*** Distanţa dintre puncte este formată din segmente cumulate ce sunt mai mici decât valoarea 1 milimetru.

**DATE DESPRE IMOBILUL NR. 4732**

Oficiul de Cadastru și Publicitate Imobiliară DOLJ
Biroul de Cadastru și Publicitate Imobiliară Craiova

A. Partea I. Descrierea imobilului

TEREN Extravilan

Adresa: Jud. Dolj, T18, P98

Nr. Crt	Nr cadastral Nr. topografic	Suprafața* (mp)	Observații / Referințe
A1		5.000	Sector cadastral:14 Teren neimprejmuit;

B. Partea II. Proprietari și acte

Inscrieri privitoare la dreptul de proprietate și alte drepturi reale	Referințe
/	
Act Administrativ nr. Titlu de proprietate 315-44708, din 23/04/1996 emis de CJSIPT Dolj;	
B1	A1
Intabulare, drept de PROPRIETATE, dobandit prin Reconstituire, cota actuala 1/1, cota initiala 1/1 1) TALABAN ILIE	

C. Partea III. SARCINI .

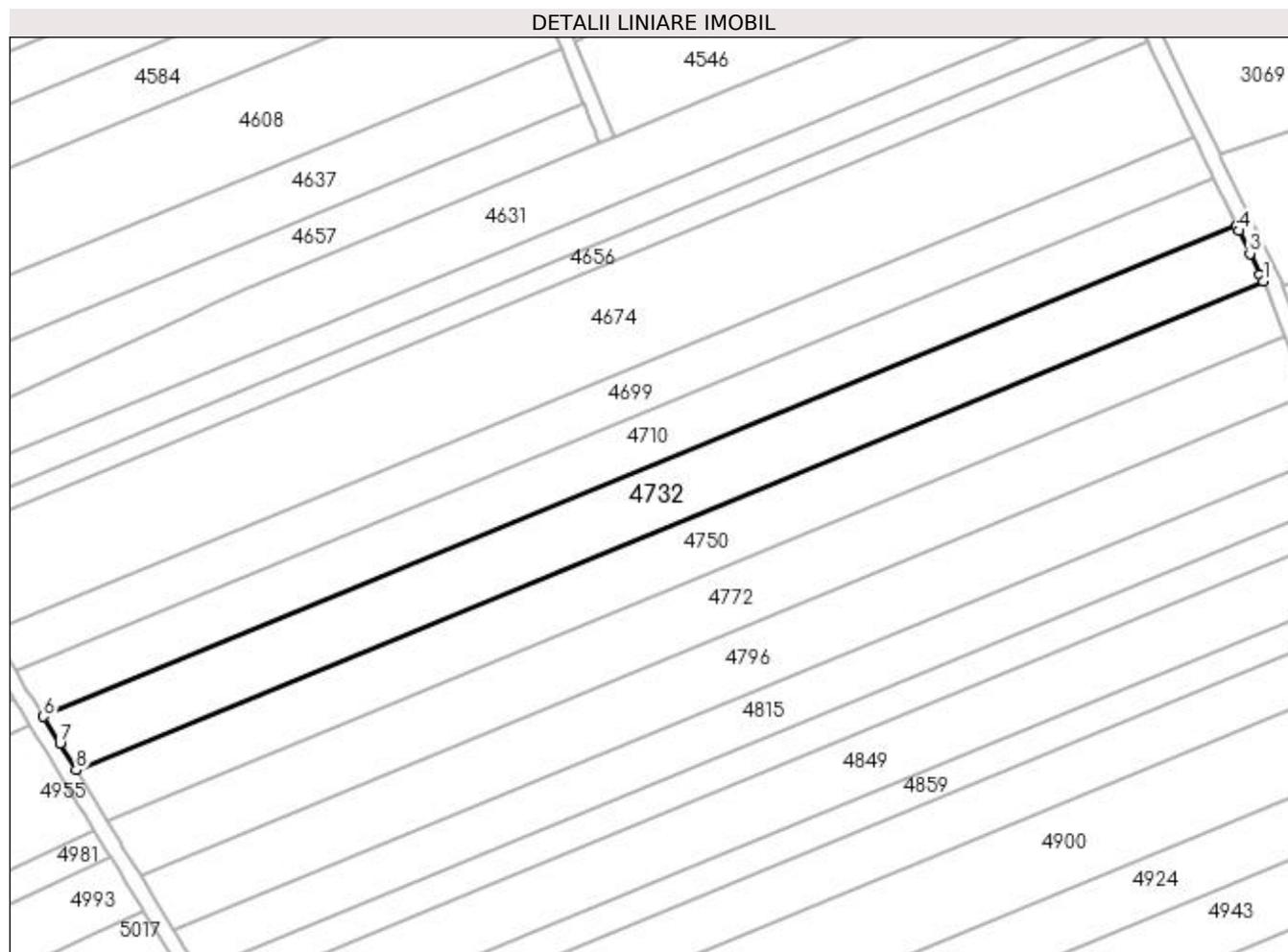
Inscrieri privind dezmembramintele dreptului de proprietate, drepturi reale de garanție și sarcini	Referințe
NU SUNT	

Anexa Nr. 1 La Partea I

Teren

Nr cadastral	Suprafața (mp)*	Observații / Referințe
	5.000	

* Suprafața este determinată în planul de proiecție Stereo 70.



Date referitoare la teren

Crt	Categorie folosință	Intra vilan	Suprafața (mp)	Tarla	Parcelă	Nr. topo	Observații / Referințe
1	arabil	NU	5.000	18	98	-	

Lungime Segmente

1) Valorile lungimilor segmentelor sunt obținute din proiecție în plan.

Punct început	X / Y	Punct sfârșit	X / Y	Lungime segment (** (m)
1	400.200,918 325.695,113	2	400.200,059 325.696,917	1.997
2	400.200,059 325.696,917	3	400.197,583 325.702,12	5.762
3	400.197,583 325.702,12	4	400.194,865 325.707,83	6.324
4	400.194,865 325.707,83	5	400.194,226 325.709,172	1.486
5	400.194,226 325.709,172	6	399.896,492 325.585,635	322.346

Punct început	X / Y	Punct sfârșit	X / Y	Lungime segment (** (m)
6	399.896,492 325.585,635	7	399.900,582 325.578,878	7.898
7	399.900,582 325.578,878	8	399.904,638 325.572,18	7.83
8	399.904,638 325.572,18	1	400.200,918 325.695,113	320.771

** Lungimile segmentelor sunt determinate în planul de proiecție Stereo 70 și sunt rotunjite la 1 milimetru.

*** Distanța dintre puncte este formată din segmente cumulate ce sunt mai mici decât valoarea 1 milimetru.

**DATE DESPRE IMOBILUL NR. 4747**

Oficiul de Cadastru și Publicitate Imobiliară DOLJ
Biroul de Cadastru și Publicitate Imobiliară Craiova

A. Partea I. Descrierea imobilului

TEREN Extravilan

Adresa: Jud. Dolj, T18, P171

Nr. Crt	Nr cadastral Nr. topografic	Suprafața* (mp)	Observații / Referințe
A1		3.898	Sector cadastral:14 Teren neimprejmuit;

B. Partea II. Proprietari și acte

Inscrieri privitoare la dreptul de proprietate și alte drepturi reale	Referințe
/	
Act Notarial nr. Certificat de mostenitor 55, din 21/05/2019 emis de NP Cernobai Emil;	
B1	A1
Intabulare, drept de PROPRIETATE, dobandit prin Succesiune, cota actuala 1/1, cota initiala 1/1 1) SERBAN CONSTANTIN-CRISTIAN	

C. Partea III. SARCINI .

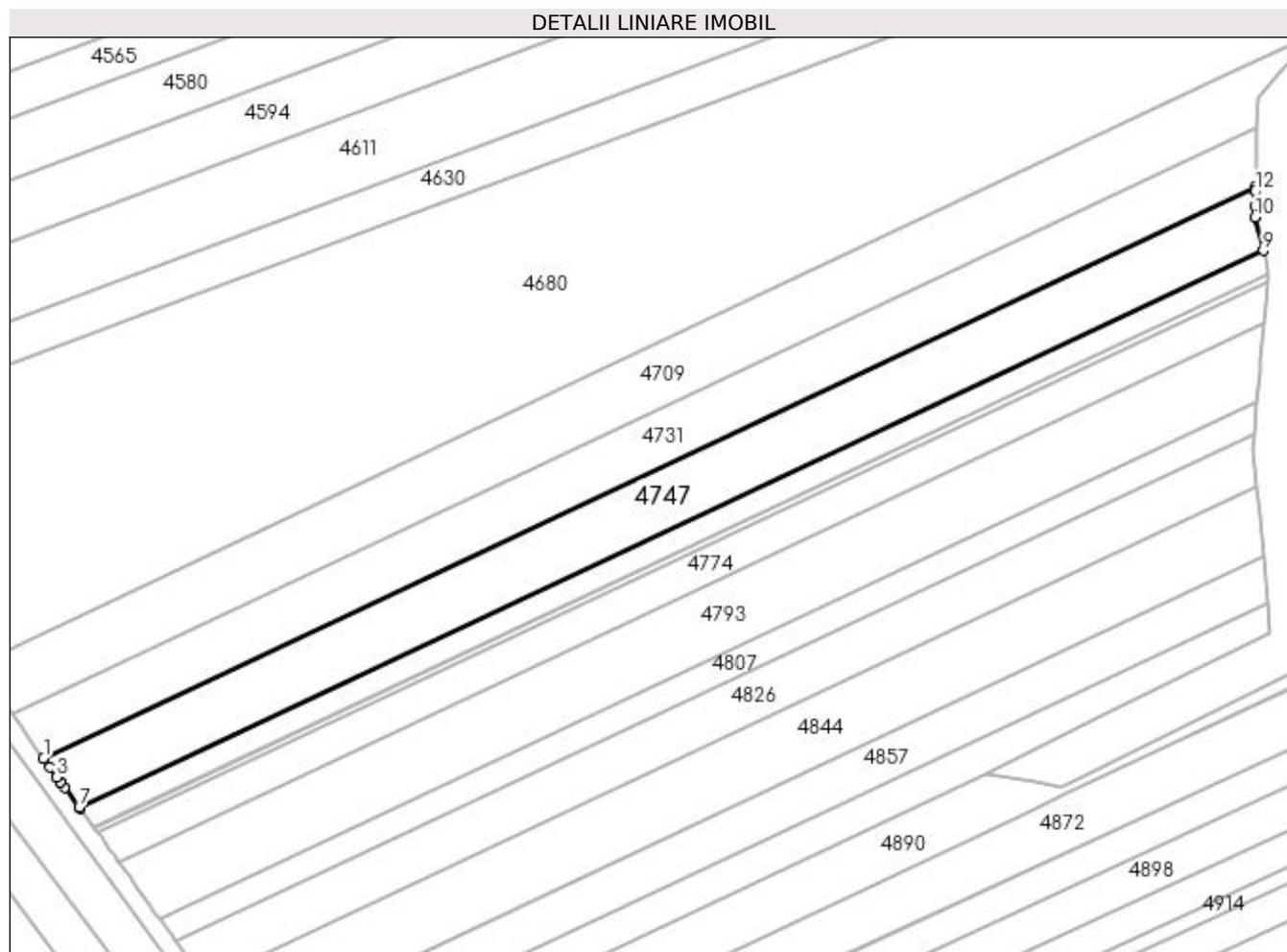
Inscrieri privind dezmembramintele dreptului de proprietate, drepturi reale de garanție și sarcini	Referințe
NU SUNT	

Anexa Nr. 1 La Partea I

Teren

Nr cadastral	Suprafața (mp)*	Observații / Referințe
	3.898	

* Suprafața este determinată în planul de proiecție Stereo 70.



Date referitoare la teren

Crt	Categorie folosință	Intra vilan	Suprafața (mp)	Tarla	Parcelă	Nr. topo	Observații / Referințe
1	arabil	NU	3.898	18	171	-	

Lungime Segmente

1) Valorile lungimilor segmentelor sunt obținute din proiecție în plan.

Punct început	X / Y	Punct sfârșit	X / Y	Lungime segment (** (m)
1	399.516,43 325.571,718	2	399.517,843 325.569,732	2.438
2	399.517,843 325.569,732	3	399.519,381 325.567,623	2.61
3	399.519,381 325.567,623	4	399.520,159 325.566,555	1.321
4	399.520,159 325.566,555	5	399.520,204 325.566,494	0.076
5	399.520,204 325.566,494	6	399.521,08 325.565,292	1.487

Punct început	X / Y	Punct sfârșit	X / Y	Lungime segment (** (m)
6	399.521,08 325.565,292	7	399.524,279 325.560,905	5.43
7	399.524,279 325.560,905	8	399.524,434 325.560,693	0.262
8	399.524,434 325.560,693	9	399.784,647 325.684,262	288.063
9	399.784,647 325.684,262	10	399.782,788 325.691,704	7.67
10	399.782,788 325.691,704	11	399.782,839 325.694,09	2.387
11	399.782,839 325.694,09	12	399.782,911 325.697,396	3.306
12	399.782,911 325.697,396	13	399.782,929 325.698,272	0.877
13	399.782,929 325.698,272	1	399.516,43 325.571,718	295.022

** Lungimile segmentelor sunt determinate în planul de proiecție Stereo 70 și sunt rotunjite la 1 milimetru.

*** Distanța dintre puncte este formată din segmente cumulate ce sunt mai mici decât valoarea 1 milimetru.

**DATE DESPRE IMOBILUL NR. 4750**

Oficiul de Cadastru și Publicitate Imobiliară DOLJ
Biroul de Cadastru și Publicitate Imobiliară Craiova

A. Partea I. Descrierea imobilului

TEREN Extravilan

Adresa: Jud. Dolj, T18, P99

Nr. Crt	Nr cadastral Nr. topografic	Suprafața* (mp)	Observații / Referințe
A1		4.800	Sector cadastral:14 Teren neimprejmuit;

B. Partea II. Proprietari și acte

Inscrieri privitoare la dreptul de proprietate și alte drepturi reale	Referințe
/	
Act Administrativ nr. Titlu de proprietate 471-59566, din 12/02/1997 emis de CJSIPT Dolj;	
B1	A1
Intabulare, drept de PROPRIETATE, dobândit prin Reconstituire, cota actuala 1/1, cota initiala 1/1	
1) PURCĂREA CONSTANTIN	
2) PURCĂREA ION	
3) PURCĂREA ION	

C. Partea III. SARCINI .

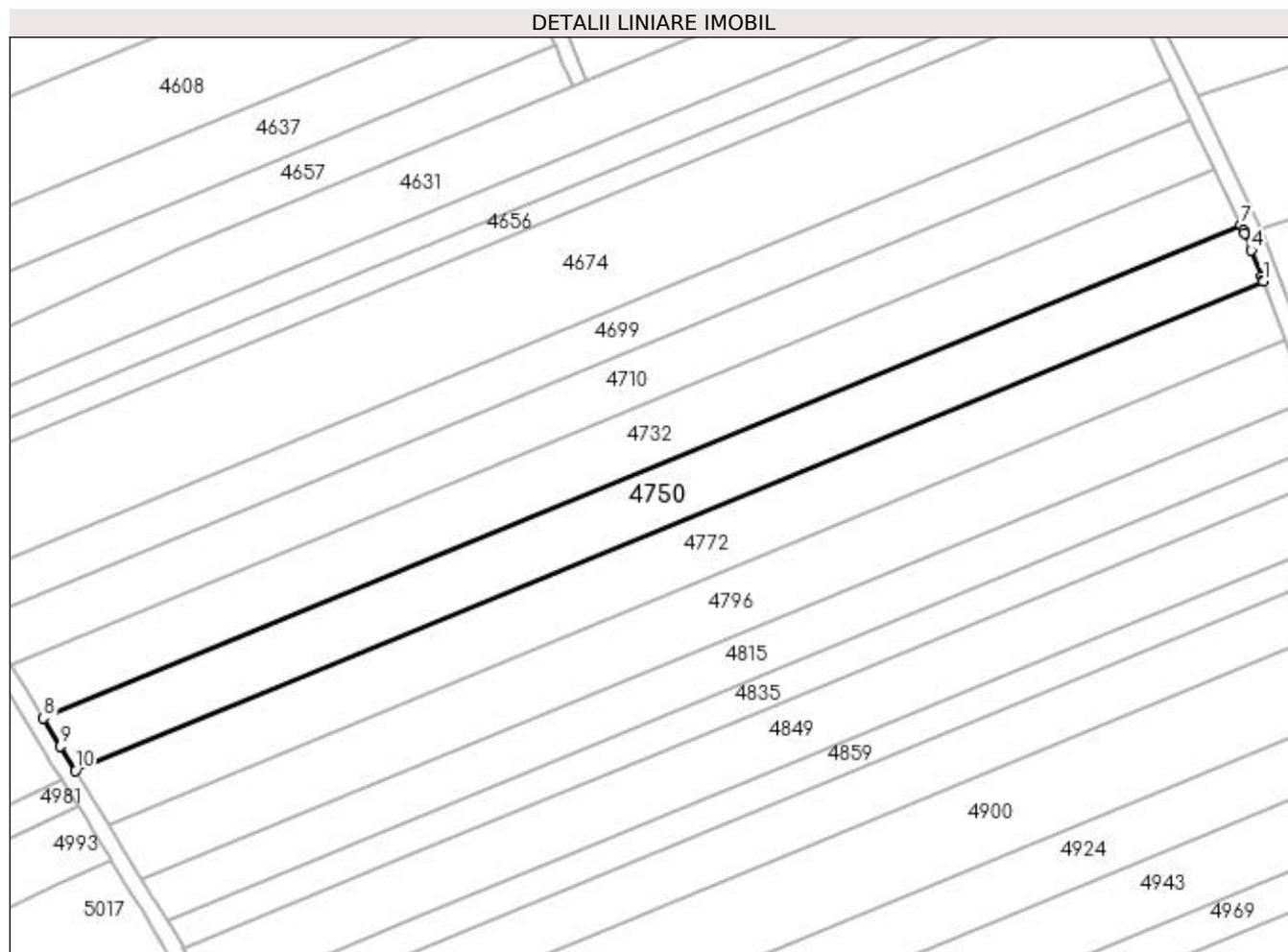
Inscrieri privind dezmembramintele dreptului de proprietate, drepturi reale de garanție și sarcini	Referințe
NU SUNT	

Anexa Nr. 1 La Partea I

Teren

Nr cadastral	Suprafața (mp)*	Observații / Referințe
	4.800	

* Suprafața este determinată în planul de proiecție Stereo 70.



Date referitoare la teren

Crt	Categorie folosință	Intra vilan	Suprafața (mp)	Tarla	Parcelă	Nr. topo	Observații / Referințe
1	arabil	NU	4.800	18	99	-	

Lungime Segmente

1) Valorile lungimilor segmentelor sunt obținute din proiecție în plan.

Punct început	X / Y	Punct sfârșit	X / Y	Lungime segment (** (m)
1	400.206,375 325.681,113	2	400.206,243 325.681,461	0.372
2	400.206,243 325.681,461	3	400.205,894 325.682,377	0.98
3	400.205,894 325.682,377	4	400.203,428 325.688,86	6.936
4	400.203,428 325.688,86	5	400.201,828 325.693,066	4.5
5	400.201,828 325.693,066	6	400.201,573 325.693,737	0.718

Punct început	X / Y	Punct sfârșit	X / Y	Lungime segment (** (m)
6	400.201,573 325.693,737	7	400.200,918 325.695,113	1.525
7	400.200,918 325.695,113	8	399.904,638 325.572,18	320.771
8	399.904,638 325.572,18	9	399.908,829 325.565,258	8.092
9	399.908,829 325.565,258	10	399.912,508 325.559,181	7.104
10	399.912,508 325.559,181	1	400.206,375 325.681,113	318.159

** Lungimile segmentelor sunt determinate în planul de proiecție Stereo 70 și sunt rotunjite la 1 milimetru.

*** Distanța dintre puncte este formată din segmente cumulate ce sunt mai mici decât valoarea 1 milimetru.

**DATE DESPRE IMOBILUL NR. 4758**

Oficiul de Cadastru și Publicitate Imobiliară DOLJ
Biroul de Cadastru și Publicitate Imobiliară Craiova

A. Partea I. Descrierea imobilului

TEREN Extravilan

Adresa: Jud. Dolj, T18, P170/1

Nr. Crt	Nr cadastral Nr. topografic	Suprafața* (mp)	Observații / Referințe
A1		1.510	Sector cadastral:14 Teren neimprejmuit;

B. Partea II. Proprietari și acte

Inscrieri privitoare la dreptul de proprietate și alte drepturi reale	Referințe
/	
Act Administrativ nr. Titlu de proprietate 2760, din 06/04/2004 emis de CJSIPT Dolj;	
B1	A1
Intabulare, drept de PROPRIETATE, dobandit prin Reconstituire, cota actuala 1/1, cota initiala 1/1 1) FURTUNA ION	

C. Partea III. SARCINI .

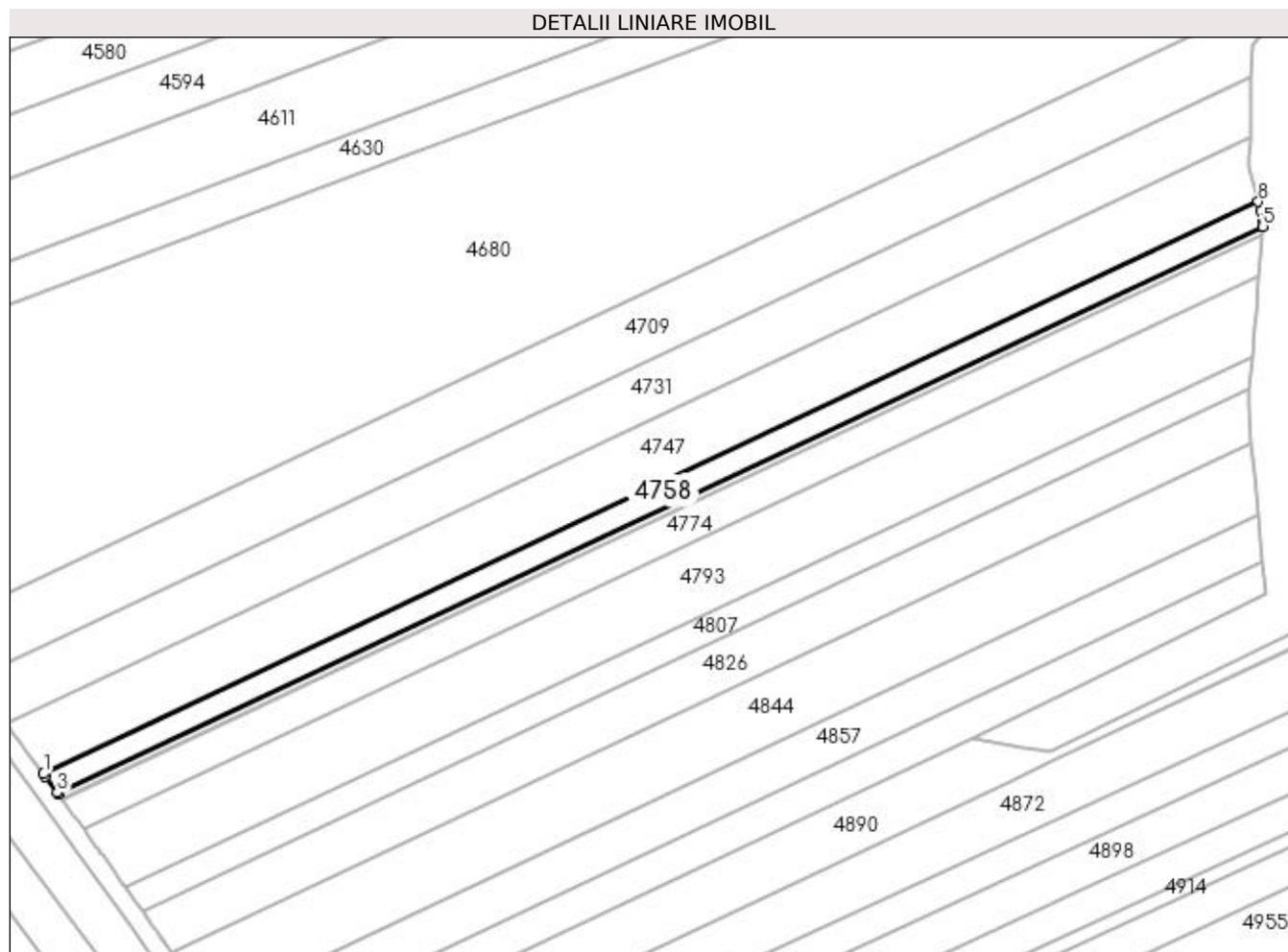
Inscrieri privind dezmembramintele dreptului de proprietate, drepturi reale de garanție și sarcini	Referințe
NU SUNT	

Anexa Nr. 1 La Partea I

Teren

Nr cadastral	Suprafața (mp)*	Observații / Referințe
	1.510	

* Suprafața este determinată în planul de proiecție Stereo 70.



Date referitoare la teren

Crt	Categorie folosință	Intra vilan	Suprafața (mp)	Tarla	Parcelă	Nr. topo	Observații / Referințe
1	arabil	NU	1.510	18	170/1	-	

Lungime Segmente

1) Valorile lungimilor segmentelor sunt obținute din proiecție în plan.

Punct început	X / Y	Punct sfârșit	X / Y	Lungime segment (** (m)
1	399.524,434 325.560,693	2	399.524,881 325.560,079	0.76
2	399.524,881 325.560,079	3	399.527,387 325.556,643	4.253
3	399.527,387 325.556,643	4	399.527,586 325.556,366	0.341
4	399.527,586 325.556,366	5	399.785,657 325.678,918	285.691
5	399.785,657 325.678,918	6	399.785,738 325.679,9	0.985

Punct început	X / Y	Punct sfârșit	X / Y	Lungime segment (** (m)
6	399.785,738 325.679,9	7	399.785,119 325.682,376	2.553
7	399.785,119 325.682,376	8	399.784,647 325.684,262	1.944
8	399.784,647 325.684,262	1	399.524,434 325.560,693	288.063

** Lungimile segmentelor sunt determinate în planul de proiecție Stereo 70 și sunt rotunjite la 1 milimetru.

*** Distanța dintre puncte este formată din segmente cumulate ce sunt mai mici decât valoarea 1 milimetru.

**DATE DESPRE IMOBILUL NR. 4766**

Oficiul de Cadastru și Publicitate Imobiliară DOLJ
Biroul de Cadastru și Publicitate Imobiliară Craiova

A. Partea I. Descrierea imobilului

TEREN Extravilan

Adresa: Jud. Dolj, T18, P170/1

Nr. Crt	Nr cadastral Nr. topografic	Suprafața* (mp)	Observații / Referințe
A1		411	Sector cadastral:14 Teren neimprejmuit;

B. Partea II. Proprietari și acte

Inscrieri privitoare la dreptul de proprietate și alte drepturi reale	Referințe
/	
Act Administrativ nr. Titlu de proprietate 1349-59364, din 12/11/1998 emis de CJSIPT Dolj;	
B1	A1
Intabulare, drept de PROPRIETATE, dobândit prin Reconstituire, cota actuala 1/1, cota initiala 1/1 1) FURTUNĂ ILIE	

C. Partea III. SARCINI .

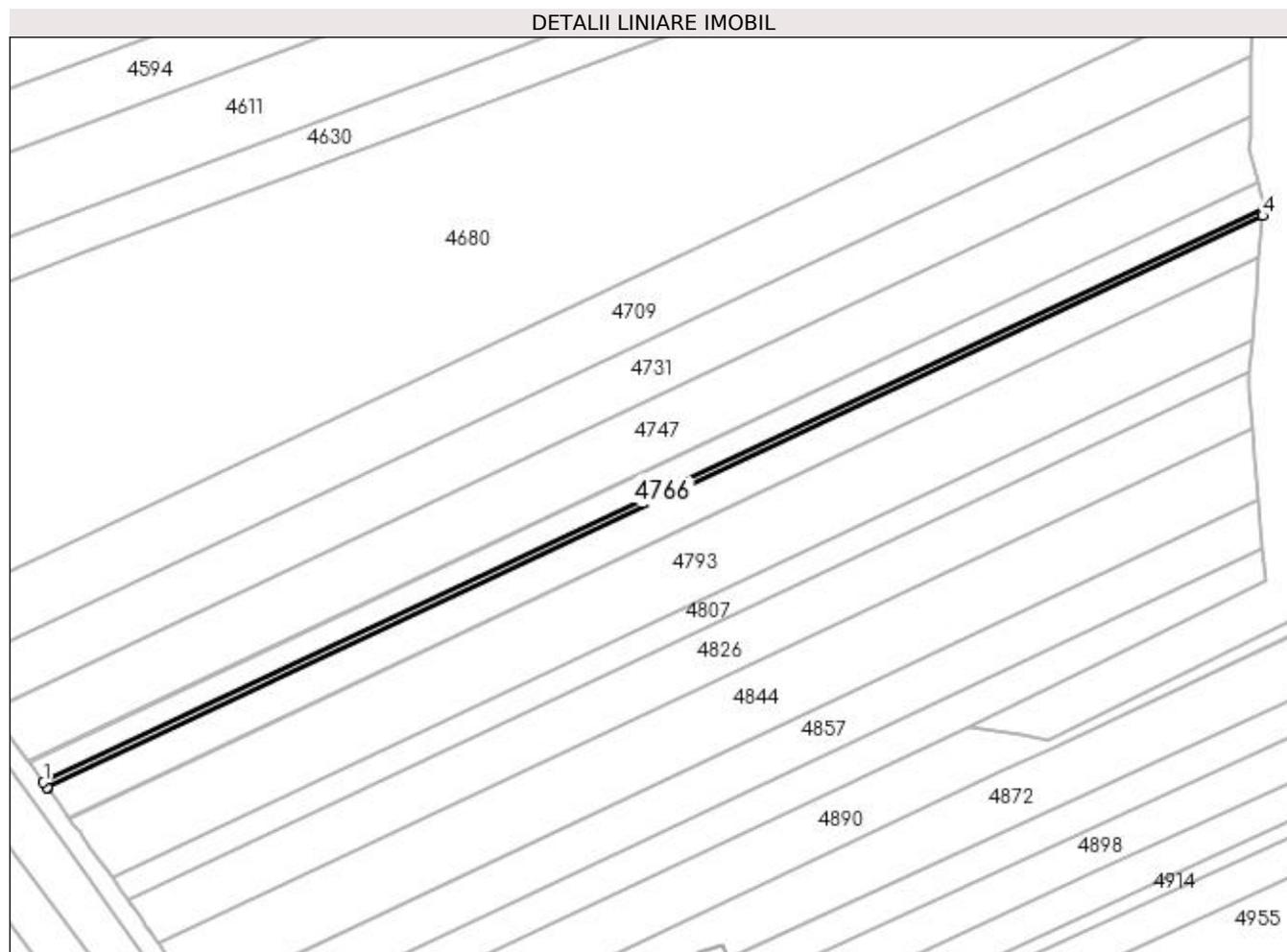
Inscrieri privind dezmembramintele dreptului de proprietate, drepturi reale de garanție și sarcini	Referințe
NU SUNT	

Anexa Nr. 1 La Partea I

Teren

Nr cadastral	Suprafața (mp)*	Observații / Referințe
	411	

* Suprafața este determinată în planul de proiecție Stereo 70.



Date referitoare la teren

Crt	Categorie folosință	Intravilan	Suprafața (mp)	Tarla	Parcelă	Nr. topo	Observații / Referințe
1	arabil	NU	411	18	170/1	-	

Lungime Segmente

1) Valorile lungimilor segmentelor sunt obținute din proiecție în plan.

Punct început	X / Y	Punct sfârșit	X / Y	Lungime segment (** (m)
1	399.527,586 325.556,366	2	399.528,386 325.555,253	1.371
2	399.528,386 325.555,253	3	399.528,441 325.555,176	0.094
3	399.528,441 325.555,176	4	399.785,52 325.677,257	284.594
4	399.785,52 325.677,257	5	399.785,657 325.678,918	1.666
5	399.785,657 325.678,918	1	399.527,586 325.556,366	285.691

**** Lungimile segmentelor sunt determinate în planul de proiecție Stereo 70 și sunt rotunjite la 1 milimetru.**

***** Distanța dintre puncte este formată din segmente cumulate ce sunt mai mici decât valoarea 1 milimetru.**

**DATE DESPRE IMOBILUL NR. 4770**

Oficiul de Cadastru și Publicitate Imobiliară DOLJ
Biroul de Cadastru și Publicitate Imobiliară Craiova

A. Partea I. Descrierea imobilului

TEREN Extravilan

Adresa: Jud. Dolj, T18, PDE 128/1

Nr. Crt	Nr cadastral Nr. topografic	Suprafața* (mp)	Observații / Referințe
A1		3.684	Sector cadastral:14 Teren neimprejmuit;

B. Partea II. Proprietari și acte

Inscrieri privitoare la dreptul de proprietate și alte drepturi reale		Referințe
/		
Act Normativ nr. Legea 7, din 13/03/1996 emis de Parlamentul Romaniei (art.13 alin 15);		
B1	Inscrierea provizorie, drept de PROPRIETATE, dobandit prin Lege, cota actuala 1/1, cota initiala 1/1 1) NEIDENTIFICAT NEIDENTIFICAT	A1

C. Partea III. SARCINI .

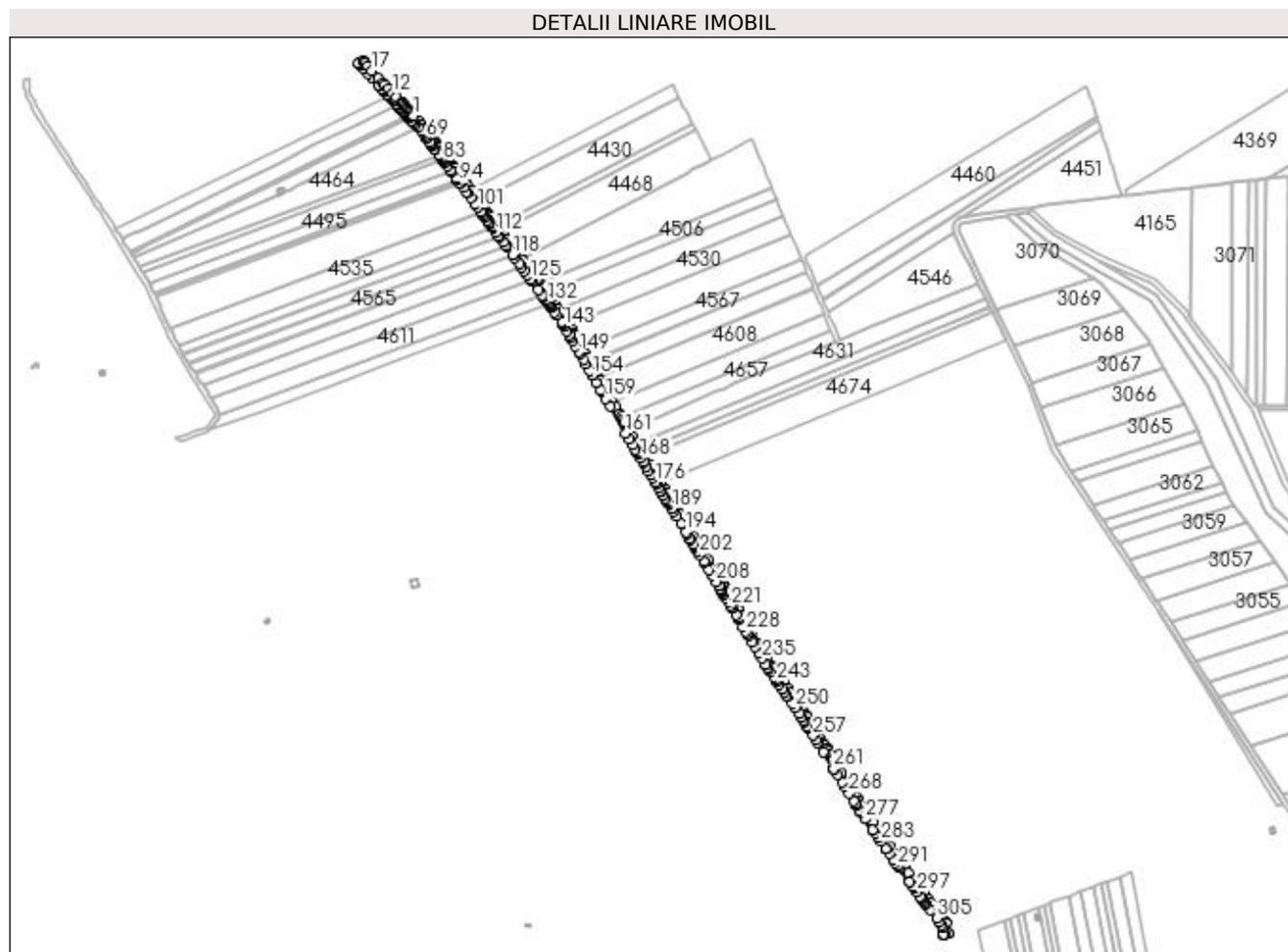
Inscrieri privind dezmembramintele dreptului de proprietate, drepturi reale de garanție și sarcini	Referințe
NU SUNT	

Anexa Nr. 1 La Partea I

Teren

Nr cadastral	Suprafața (mp)*	Observații / Referințe
	3.684	

* Suprafața este determinată în planul de proiecție Stereo 70.



Date referitoare la teren

Crt	Categorie folosință	Intra vilan	Suprafața (mp)	Tarla	Parcelă	Nr. topo	Observații / Referințe
1	drum	NU	3.684	18	DE 128/1	-	

Lungime Segmente

1) Valorile lungimilor segmentelor sunt obținute din proiecție în plan.

Punct început	X / Y	Punct sfârșit	X / Y	Lungime segment	Punct început	X / Y	Punct sfârșit	X / Y	Lungime segment	Punct început	X / Y	Punct sfârșit	X / Y	Lungime segment
1	399.668,727 325.927,807	2	399.667,376 325.929,286	2.004	2	399.667,376 325.929,286	3	399.665,69 325.931,132	2.5	3	399.665,69 325.931,132	4	399.664,622 325.932,302	1.584
4	399.664,622 325.932,302	5	399.663,706 325.933,305	1.358	5	399.663,706 325.933,305	6	399.662,728 325.934,376	1.451	6	399.662,728 325.934,376	7	399.660,976 325.936,295	2.599
7	399.660,976 325.936,295	8	399.659,101 325.938,348	2.78	8	399.659,101 325.938,348	9	399.658,146 325.939,394	1.416	9	399.658,146 325.939,394	10	399.658,137 325.939,403	0.013
10	399.658,137 325.939,403	11	399.653,864 325.944,083	6.338	11	399.653,864 325.944,083	12	399.650,319 325.947,965	5.257	12	399.650,319 325.947,965	13	399.646,742 325.951,882	5.305
13	399.646,742 325.951,882	14	399.644,039 325.954,842	4.008	14	399.644,039 325.954,842	15	399.642,152 325.956,908	2.798	15	399.642,152 325.956,908	16	399.638,278 325.961,15	5.744
16	399.638,278 325.961,15	17	399.632,283 325.967,715	8.891	17	399.632,283 325.967,715	18	399.628,501 325.971,857	5.608	18	399.628,501 325.971,857	19	399.626,236 325.974,337	3.359

Punct început	X / Y	Punct sfârșit	X / Y	Lungime segment	Punct început	X / Y	Punct sfârșit	X / Y	Lungime segment	Punct început	X / Y	Punct sfârșit	X / Y	Lungime segment
19	399.626,236 325.974,337	20	399.625,986 325.974,61	0.371	20	399.625,986 325.974,61	21	399.624,482 325.976,258	2.231	21	399.624,482 325.976,258	22	399.620,827 325.974,329	4.133
22	399.620,827 325.974,329	23	399.621,406 325.973,695	0.858	23	399.621,406 325.973,695	24	399.621,779 325.973,286	0.554	24	399.621,779 325.973,286	25	399.622,763 325.972,208	1.459
25	399.622,763 325.972,208	26	399.625,774 325.968,911	4.465	26	399.625,774 325.968,911	27	399.629,047 325.965,328	4.853	27	399.629,047 325.965,328	28	399.632,99 325.961,01	5.847
28	399.632,99 325.961,01	29	399.633,464 325.960,49	0.704	29	399.633,464 325.960,49	30	399.638,08 325.955,436	6.844	30	399.638,08 325.955,436	31	399.638,662 325.954,799	0.863
31	399.638,662 325.954,799	32	399.639,198 325.954,211	0.796	32	399.639,198 325.954,211	33	399.641,085 325.952,144	2.798	33	399.641,085 325.952,144	34	399.641,98 325.951,164	1.327
34	399.641,98 325.951,164	35	399.643,108 325.949,929	1.673	35	399.643,108 325.949,929	36	399.643,237 325.949,788	0.19	36	399.643,237 325.949,788	37	399.643,343 325.949,672	0.157
37	399.643,343 325.949,672	38	399.643,788 325.949,185	0.661	38	399.643,788 325.949,185	39	399.646,327 325.946,404	3.765	39	399.646,327 325.946,404	40	399.646,359 325.946,37	0.047
40	399.646,359 325.946,37	41	399.647,365 325.945,267	1.492	41	399.647,365 325.945,267	42	399.649,528 325.942,899	3.207	42	399.649,528 325.942,899	43	399.650,91 325.941,386	2.05
43	399.650,91 325.941,386	44	399.653,532 325.938,514	3.888	44	399.653,532 325.938,514	45	399.654,284 325.937,691	1.115	45	399.654,284 325.937,691	46	399.654,316 325.937,656	0.047
46	399.654,316 325.937,656	47	399.654,549 325.937,401	0.346	47	399.654,549 325.937,401	48	399.656,147 325.935,651	2.37	48	399.656,147 325.935,651	49	399.656,324 325.935,458	0.262
49	399.656,324 325.935,458	50	399.658,022 325.933,598	2.518	50	399.658,022 325.933,598	51	399.659,833 325.931,615	2.686	51	399.659,833 325.931,615	52	399.660,753 325.930,607	1.364
52	399.660,753 325.930,607	53	399.661,668 325.929,605	1.358	53	399.661,668 325.929,605	54	399.662,833 325.928,329	1.727	54	399.662,833 325.928,329	55	399.662,865 325.928,295	0.047
55	399.662,865 325.928,295	56	399.664,107 325.926,934	1.843	56	399.664,107 325.926,934	57	399.664,422 325.926,589	0.467	57	399.664,422 325.926,589	58	399.664,657 325.926,331	0.349
58	399.664,657 325.926,331	59	399.664,689 325.926,297	0.046	59	399.664,689 325.926,297	60	399.666,666 325.924,132	2.932	60	399.666,666 325.924,132	61	399.667,065 325.923,694	0.592
61	399.667,065 325.923,694	62	399.668,296 325.922,348	1.824	62	399.668,296 325.922,348	63	399.669,691 325.920,82	2.069	63	399.669,691 325.920,82	64	399.672,353 325.917,904	3.948
64	399.672,353 325.917,904	65	399.675,477 325.914,483	4.634	65	399.675,477 325.914,483	66	399.676,339 325.913,54	1.277	66	399.676,339 325.913,54	67	399.677,421 325.912,058	1.835
67	399.677,421 325.912,058	68	399.678,714 325.910,286	2.194	68	399.678,714 325.910,286	69	399.679,839 325.908,744	1.908	69	399.679,839 325.908,744	70	399.680,288 325.908,13	0.76
70	399.680,288 325.908,13	71	399.682,714 325.904,806	4.116	71	399.682,714 325.904,806	72	399.683,207 325.904,131	0.836	72	399.683,207 325.904,131	73	399.684,047 325.902,98	1.425
73	399.684,047 325.902,98	74	399.684,247 325.902,707	0.339	74	399.684,247 325.902,707	75	399.685,235 325.901,353	1.676	75	399.685,235 325.901,353	76	399.686,714 325.899,326	2.509
76	399.686,714 325.899,326	77	399.687,704 325.897,971	1.678	77	399.687,704 325.897,971	78	399.690,269 325.894,456	4.352	78	399.690,269 325.894,456	79	399.690,873 325.893,63	1.024
79	399.690,873 325.893,63	80	399.692,34 325.891,62	2.488	80	399.692,34 325.891,62	81	399.693,075 325.890,613	1.247	81	399.693,075 325.890,613	82	399.693,698 325.889,76	1.057
82	399.693,698 325.889,76	83	399.694,291 325.888,948	1.005	83	399.694,291 325.888,948	84	399.694,724 325.888,354	0.735	84	399.694,724 325.888,354	85	399.695,812 325.886,865	1.844
85	399.695,812 325.886,865	86	399.697,796 325.884,146	3.365	86	399.697,796 325.884,146	87	399.700,928 325.879,855	5.313	87	399.700,928 325.879,855	88	399.701,051 325.879,688	0.207
88	399.701,051 325.879,688	89	399.701,408 325.879,198	0.606	89	399.701,408 325.879,198	90	399.705,766 325.873,229	7.391	90	399.705,766 325.873,229	91	399.706,499 325.872,224	1.244
91	399.706,499 325.872,224	92	399.706,539 325.872,17	0.067	92	399.706,539 325.872,17	93	399.708,436 325.869,571	3.218	93	399.708,436 325.869,571	94	399.708,615 325.869,326	0.303
94	399.708,615 325.869,326	95	399.709,032 325.868,755	0.707	95	399.709,032 325.868,755	96	399.711,743 325.865,041	4.598	96	399.711,743 325.865,041	97	399.714,272 325.861,576	4.29
97	399.714,272 325.861,576	98	399.715,062 325.860,494	1.339	98	399.715,062 325.860,494	99	399.718,373 325.855,959	5.616	99	399.718,373 325.855,959	100	399.722,253 325.850,644	6.581
100	399.722,253 325.850,644	101	399.724,421 325.847,674	3.677	101	399.724,421 325.847,674	102	399.727,014 325.844,122	4.398	102	399.727,014 325.844,122	103	399.727,793 325.843,055	1.32
103	399.727,793 325.843,055	104	399.729,401 325.840,852	2.728	104	399.729,401 325.840,852	105	399.730,847 325.838,871	2.452	105	399.730,847 325.838,871	106	399.732,623 325.836,438	3.012
106	399.732,623 325.836,438	107	399.734,409 325.833,991	3.03	107	399.734,409 325.833,991	108	399.734,706 325.833,584	0.504	108	399.734,706 325.833,584	109	399.736,542 325.831,069	3.114
109	399.736,542 325.831,069	110	399.736,757 325.830,775	0.364	110	399.736,757 325.830,775	111	399.737,526 325.829,722	1.304	111	399.737,526 325.829,722	112	399.740,092 325.826,207	4.352
112	399.740,092 325.826,207	113	399.742,788 325.822,513	4.573	113	399.742,788 325.822,513	114	399.743,265 325.821,86	0.809	114	399.743,265 325.821,86	115	399.746,635 325.817,243	5.716
115	399.746,635 325.817,243	116	399.748,737 325.814,363	3.565	116	399.748,737 325.814,363	117	399.749,64 325.813,127	1.53	117	399.749,64 325.813,127	118	399.754,629 325.806,293	8.462

Punct început	X / Y	Punct sfârșit	X / Y	Lungime segment	Punct început	X / Y	Punct sfârșit	X / Y	Lungime segment	Punct început	X / Y	Punct sfârșit	X / Y	Lungime segment
118	399.754,629 325.806,293	119	399.754,673 325.806,232	0.076	119	399.754,673 325.806,232	120	399.756,832 325.803,275	3.661	120	399.756,832 325.803,275	121	399.760,353 325.798,452	5.972
121	399.760,353 325.798,452	122	399.762,504 325.795,505	3.648	122	399.762,504 325.795,505	123	399.764,981 325.792,112	4.201	123	399.764,981 325.792,112	124	399.767,499 325.788,662	4.272
124	399.767,499 325.788,662	125	399.770,309 325.784,814	4.765	125	399.770,309 325.784,814	126	399.771,519 325.783,156	2.052	126	399.771,519 325.783,156	127	399.776,766 325.775,968	8.899
127	399.776,766 325.775,968	128	399.780,485 325.770,874	6.308	128	399.780,485 325.770,874	129	399.780,921 325.770,276	0.74	129	399.780,921 325.770,276	130	399.781,617 325.769,323	1.18
130	399.781,617 325.769,323	131	399.783,603 325.766,603	3.368	131	399.783,603 325.766,603	132	399.784,841 325.764,907	2.1	132	399.784,841 325.764,907	133	399.786,009 325.763,306	1.982
133	399.786,009 325.763,306	134	399.786,822 325.762,193	1.378	134	399.786,822 325.762,193	135	399.786,962 325.762,001	0.239	135	399.786,962 325.762,001	136	399.787,95 325.760,648	1.675
136	399.787,95 325.760,648	137	399.788,406 325.760,023	0.774	137	399.788,406 325.760,023	138	399.791,477 325.755,816	5.209	138	399.791,477 325.755,816	139	399.793,043 325.753,67	2.656
139	399.793,043 325.753,67	140	399.797,47 325.747,607	7.508	140	399.797,47 325.747,607	141	399.798,153 325.746,395	1.391	141	399.798,153 325.746,395	142	399.798,652 325.745,511	1.015
142	399.798,652 325.745,511	143	399.799,801 325.743,473	2.34	143	399.799,801 325.743,473	144	399.802,17 325.739,273	4.822	144	399.802,17 325.739,273	145	399.804,184 325.735,702	4.1
145	399.804,184 325.735,702	146	399.805,39 325.733,563	2.455	146	399.805,39 325.733,563	147	399.806,741 325.731,168	2.75	147	399.806,741 325.731,168	148	399.809,345 325.726,55	5.301
148	399.809,345 325.726,55	149	399.812,541 325.720,885	6.505	149	399.812,541 325.720,885	150	399.813,073 325.719,941	1.084	150	399.813,073 325.719,941	151	399.816,276 325.714,261	6.521
151	399.816,276 325.714,261	152	399.818,315 325.710,646	4.151	152	399.818,315 325.710,646	153	399.821,674 325.704,691	6.836	153	399.821,674 325.704,691	154	399.823,768 325.700,977	4.264
154	399.823,768 325.700,977	155	399.824,146 325.700,308	0.768	155	399.824,146 325.700,308	156	399.827,459 325.694,432	6.746	156	399.827,459 325.694,432	157	399.831,251 325.687,708	7.719
157	399.831,251 325.687,708	158	399.832,037 325.686,315	1.6	158	399.832,037 325.686,315	159	399.835,644 325.679,919	7.342	159	399.835,644 325.679,919	160	399.839,446 325.673,356	7.585
160	399.839,446 325.673,356	161	399.853,084 325.649,817	27.204	161	399.853,084 325.649,817	162	399.856,222 325.644,501	6.174	162	399.856,222 325.644,501	163	399.859,295 325.639,296	6.044
163	399.859,295 325.639,296	164	399.861,48 325.635,596	4.296	164	399.861,48 325.635,596	165	399.863,044 325.632,946	3.077	165	399.863,044 325.632,946	166	399.863,164 325.632,743	0.235
166	399.863,164 325.632,743	167	399.864,055 325.631,235	1.752	167	399.864,055 325.631,235	168	399.866,127 325.627,889	3.936	168	399.866,127 325.627,889	169	399.868,244 325.624,471	4.02
169	399.868,244 325.624,471	170	399.868,38 325.624,252	0.258	170	399.868,38 325.624,252	171	399.870,8 325.620,344	4.597	171	399.870,8 325.620,344	172	399.872,889 325.616,894	4.032
172	399.872,889 325.616,894	173	399.875,168 325.613,13	4.4	173	399.875,168 325.613,13	174	399.875,19 325.613,093	0.044	174	399.875,19 325.613,093	175	399.876,396 325.611,101	2.328
175	399.876,396 325.611,101	176	399.878,938 325.606,902	4.909	176	399.878,938 325.606,902	177	399.879,061 325.606,699	0.237	177	399.879,061 325.606,699	178	399.880,163 325.604,88	2.127
178	399.880,163 325.604,88	179	399.881,84 325.602,11	3.237	179	399.881,84 325.602,11	180	399.883,476 325.599,409	3.158	180	399.883,476 325.599,409	181	399.883,498 325.599,372	0.043
181	399.883,498 325.599,372	182	399.883,765 325.598,931	0.515	182	399.883,765 325.598,931	183	399.886,109 325.595,06	4.526	183	399.886,109 325.595,06	184	399.887,391 325.592,942	2.475
184	399.887,391 325.592,942	185	399.888,803 325.590,61	2.727	185	399.888,803 325.590,61	186	399.889,015 325.590,26	0.41	186	399.889,015 325.590,26	187	399.890,209 325.588,288	2.305
187	399.890,209 325.588,288	188	399.890,498 325.587,811	0.558	188	399.890,498 325.587,811	189	399.893,043 325.583,608	4.913	189	399.893,043 325.583,608	190	399.893,07 325.583,563	0.052
190	399.893,07 325.583,563	191	399.894,493 325.581,213	2.747	191	399.894,493 325.581,213	192	399.897,161 325.576,806	5.151	192	399.897,161 325.576,806	193	399.901,216 325.570,108	7.83
193	399.901,216 325.570,108	194	399.905,407 325.563,187	8.092	194	399.905,407 325.563,187	195	399.906,56 325.561,283	2.225	195	399.906,56 325.561,283	196	399.909,087 325.557,11	4.879
196	399.909,087 325.557,11	197	399.909,218 325.556,892	0.254	197	399.909,218 325.556,892	198	399.912,108 325.552,119	5.58	198	399.912,108 325.552,119	199	399.912,882 325.550,842	1.493
199	399.912,882 325.550,842	200	399.913,276 325.550,191	0.761	200	399.913,276 325.550,191	201	399.915,489 325.546,535	4.273	201	399.915,489 325.546,535	202	399.917,291 325.543,559	3.479
202	399.917,291 325.543,559	203	399.921,132 325.537,215	7.416	203	399.921,132 325.537,215	204	399.921,412 325.536,753	0.54	204	399.921,412 325.536,753	205	399.925,572 325.529,883	8.032
205	399.925,572 325.529,883	206	399.928,324 325.525,338	5.313	206	399.928,324 325.525,338	207	399.928,596 325.524,888	0.526	207	399.928,596 325.524,888	208	399.931,764 325.519,656	6.116
208	399.931,764 325.519,656	209	399.934,015 325.515,939	4.345	209	399.934,015 325.515,939	210	399.934,091 325.515,812	0.148	210	399.934,091 325.515,812	211	399.935,445 325.513,527	2.656
211	399.935,445 325.513,527	212	399.935,891 325.512,775	0.874	212	399.935,891 325.512,775	213	399.936,056 325.512,496	0.324	213	399.936,056 325.512,496	214	399.936,121 325.512,386	0.129
214	399.936,121 325.512,386	215	399.936,413 325.511,893	0.573	215	399.936,413 325.511,893	216	399.936,829 325.511,191	0.816	216	399.936,829 325.511,191	217	399.937,512 325.510,038	1.34

Punct început	X / Y	Punct sfârșit	X / Y	Lungime segment	Punct început	X / Y	Punct sfârșit	X / Y	Lungime segment	Punct început	X / Y	Punct sfârșit	X / Y	Lungime segment
217	399.937,512 325.510,038	218	399.938,782 325.507,894	2.491	218	399.938,782 325.507,894	219	399.940,204 325.505,495	2.789	219	399.940,204 325.505,495	220	399.942,356 325.501,862	4.222
220	399.942,356 325.501,862	221	399.944,297 325.498,587	3.807	221	399.944,297 325.498,587	222	399.945,151 325.497,145	1.676	222	399.945,151 325.497,145	223	399.945,56 325.496,455	0.802
223	399.945,56 325.496,455	224	399.948,827 325.490,94	6.41	224	399.948,827 325.490,94	225	399.950,655 325.487,856	3.585	225	399.950,655 325.487,856	226	399.951,294 325.486,776	1.254
226	399.951,294 325.486,776	227	399.955,358 325.479,916	7.974	227	399.955,358 325.479,916	228	399.957,664 325.476,024	4.524	228	399.957,664 325.476,024	229	399.958,689 325.474,294	2.011
229	399.958,689 325.474,294	230	399.959,529 325.472,876	1.647	230	399.959,529 325.472,876	231	399.963,388 325.466,363	7.571	231	399.963,388 325.466,363	232	399.965,596 325.462,637	4.33
232	399.965,596 325.462,637	233	399.968,888 325.457,08	6.459	233	399.968,888 325.457,08	234	399.969,132 325.456,668	0.479	234	399.969,132 325.456,668	235	399.971,604 325.452,495	4.85
235	399.971,604 325.452,495	236	399.974,82 325.447,067	6.31	236	399.974,82 325.447,067	237	399.974,984 325.446,791	0.321	237	399.974,984 325.446,791	238	399.976,584 325.444,09	3.139
238	399.976,584 325.444,09	239	399.977,241 325.443,13	1.164	239	399.977,241 325.443,13	240	399.979,365 325.440,024	3.763	240	399.979,365 325.440,024	241	399.981,811 325.436,448	4.333
241	399.981,811 325.436,448	242	399.983,857 325.433,458	3.623	242	399.983,857 325.433,458	243	399.984,671 325.432,268	1.442	243	399.984,671 325.432,268	244	399.986,626 325.429,409	3.464
244	399.986,626 325.429,409	245	399.989,296 325.425,506	4.728	245	399.989,296 325.425,506	246	399.990,97 325.423,059	2.965	246	399.990,97 325.423,059	247	399.993,095 325.419,953	3.764
247	399.993,095 325.419,953	248	399.994,027 325.418,589	1.652	248	399.994,027 325.418,589	249	399.997,917 325.412,903	6.89	249	399.997,917 325.412,903	250	400.000,36 325.409,332	4.327
250	400.000,36 325.409,332	251	400.004,126 325.403,827	6.67	251	400.004,126 325.403,827	252	400.006,197 325.400,798	3.669	252	400.006,197 325.400,798	253	400.007,716 325.398,578	2.69
253	400.007,716 325.398,578	254	400.008,677 325.397,01	1.84	254	400.008,677 325.397,01	255	400.011,316 325.392,702	5.052	255	400.011,316 325.392,702	256	400.012,168 325.391,31	1.632
256	400.012,168 325.391,31	257	400.016,04 325.384,99	7.411	257	400.016,04 325.384,99	258	400.018,382 325.381,166	4.484	258	400.018,382 325.381,166	259	400.020,13 325.378,312	3.346
259	400.020,13 325.378,312	260	400.024,943 325.370,456	9.213	260	400.024,943 325.370,456	261	400.034,021 325.355,635	17.381	261	400.034,021 325.355,635	262	400.034,028 325.355,624	0.013
262	400.034,028 325.355,624	263	400.034,031 325.355,62	0.004	263	400.034,031 325.355,62	264	400.034,073 325.355,55	0.082	264	400.034,073 325.355,55	265	400.037,243 325.350,376	6.067
265	400.037,243 325.350,376	266	400.041,034 325.344,187	7.258	266	400.041,034 325.344,187	267	400.043,613 325.339,977	4.938	267	400.043,613 325.339,977	268	400.047,273 325.334,002	7.007
268	400.047,273 325.334,002	269	400.051,235 325.327,533	7.586	269	400.051,235 325.327,533	270	400.052,946 325.324,741	3.274	270	400.052,946 325.324,741	271	400.052,952 325.324,73	0.013
271	400.052,952 325.324,73	272	400.053,519 325.323,806	1.085	272	400.053,519 325.323,806	273	400.056,47 325.318,988	5.649	273	400.056,47 325.318,988	274	400.056,49 325.318,955	0.039
274	400.056,49 325.318,955	275	400.056,856 325.318,357	0.702	275	400.056,856 325.318,357	276	400.057,252 325.317,712	0.757	276	400.057,252 325.317,712	277	400.061,568 325.311,479	7.582
277	400.061,568 325.311,479	278	400.067,999 325.302,192	11.296	278	400.067,999 325.302,192	279	400.068,021 325.302,16	0.039	279	400.068,021 325.302,16	280	400.069,932 325.299,4	3.357
280	400.069,932 325.299,4	281	400.072,556 325.295,61	4.609	281	400.072,556 325.295,61	282	400.072,578 325.295,579	0.038	282	400.072,578 325.295,579	283	400.075,2 325.291,792	4.606
283	400.075,2 325.291,792	284	400.079,49 325.285,598	7.534	284	400.079,49 325.285,598	285	400.079,514 325.285,561	0.044	285	400.079,514 325.285,561	286	400.079,535 325.285,529	0.038
286	400.079,535 325.285,529	287	400.082,24 325.281,418	4.922	287	400.082,24 325.281,418	288	400.085,99 325.275,72	6.821	288	400.085,99 325.275,72	289	400.086,011 325.275,688	0.038
289	400.086,011 325.275,688	290	400.087,78 325.273,0	3.218	290	400.087,78 325.273,0	291	400.089,626 325.270,502	3.106	291	400.089,626 325.270,502	292	400.090,935 325.268,73	2.204
292	400.090,935 325.268,73	293	400.099,997 325.256,469	15.247	293	400.099,997 325.256,469	294	400.100,02 325.256,438	0.038	294	400.100,02 325.256,438	295	400.102,871 325.252,58	4.797
295	400.102,871 325.252,58	296	400.103,935 325.251,141	1.789	296	400.103,935 325.251,141	297	400.106,543 325.247,613	4.388	297	400.106,543 325.247,613	298	400.109,338 325.243,831	4.703
298	400.109,338 325.243,831	299	400.109,574 325.243,511	0.398	299	400.109,574 325.243,511	300	400.110,897 325.241,721	2.226	300	400.110,897 325.241,721	301	400.111,81 325.240,485	1.536
301	400.111,81 325.240,485	302	400.112,99 325.238,889	1.985	302	400.112,99 325.238,889	303	400.114,28 325.237,144	2.17	303	400.114,28 325.237,144	304	400.118,385 325.231,588	6.908
304	400.118,385 325.231,588	305	400.123,611 325.224,517	8.793	305	400.123,611 325.224,517	306	400.125,703 325.221,687	3.519	306	400.125,703 325.221,687	307	400.127,877 325.218,745	3.658
307	400.127,877 325.218,745	308	400.128,32 325.216,584	2.206	308	400.128,32 325.216,584	309	400.129,537 325.210,653	6.055	309	400.129,537 325.210,653	310	400.129,662 325.210,042	0.624
310	400.129,662 325.210,042	311	400.130,171 325.210,232	0.543	311	400.130,171 325.210,232	312	400.133,455 325.211,456	3.505	312	400.133,455 325.211,456	313	400.133,398 325.211,735	0.285
313	400.133,398 325.211,735	314	400.131,618 325.220,413	8.859	314	400.131,618 325.220,413	315	400.130,393 325.222,071	2.061	315	400.130,393 325.222,071	316	400.129,186 325.223,704	2.03

Punct început	X / Y	Punct sfârșit	X / Y	Lungime segment	Punct început	X / Y	Punct sfârșit	X / Y	Lungime segment	Punct început	X / Y	Punct sfârșit	X / Y	Lungime segment
316	400.129,186 325.223,704	317	400.128,227 325.225,002	1.614	317	400.128,227 325.225,002	318	400.126,595 325.227,21	2.745	318	400.126,595 325.227,21	319	400.126,078 325.227,91	0.871
319	400.126,078 325.227,91	320	400.124,477 325.230,076	2.693	320	400.124,477 325.230,076	321	400.118,62 325.238,0	9.854	321	400.118,62 325.238,0	322	400.116,084 325.241,433	4.268
322	400.116,084 325.241,433	323	400.111,817 325.247,206	7.179	323	400.111,817 325.247,206	324	400.109,988 325.249,68	3.076	324	400.109,988 325.249,68	325	400.107,457 325.253,105	4.259
325	400.107,457 325.253,105	326	400.105,853 325.255,276	2.699	326	400.105,853 325.255,276	327	400.103,375 325.258,628	4.169	327	400.103,375 325.258,628	328	400.099,325 325.264,109	6.815
328	400.099,325 325.264,109	329	400.096,047 325.268,544	5.515	329	400.096,047 325.268,544	330	400.091,061 325.275,29	8.389	330	400.091,061 325.275,29	331	400.086,916 325.281,589	7.541
331	400.086,916 325.281,589	332	400.082,805 325.287,836	7.478	332	400.082,805 325.287,836	333	400.079,302 325.292,896	6.154	333	400.079,302 325.292,896	334	400.078,582 325.293,934	1.263
334	400.078,582 325.293,934	335	400.075,046 325.299,041	6.212	335	400.075,046 325.299,041	336	400.072,936 325.302,089	3.707	336	400.072,936 325.302,089	337	400.068,25 325.308,856	8.231
337	400.068,25 325.308,856	338	400.063,003 325.316,432	9.216	338	400.063,003 325.316,432	339	400.060,604 325.319,897	4.214	339	400.060,604 325.319,897	340	400.058,599 325.323,17	3.838
340	400.058,599 325.323,17	341	400.056,323 325.326,885	4.358	341	400.056,323 325.326,885	342	400.054,19 325.330,367	4.083	342	400.054,19 325.330,367	343	400.049,951 325.337,287	8.115
343	400.049,951 325.337,287	344	400.046,087 325.343,595	7.397	344	400.046,087 325.343,595	345	400.040,623 325.352,516	10.46 1	345	400.040,623 325.352,516	346	400.037,324 325.357,902	6.316
346	400.037,324 325.357,902	347	400.036,89 325.358,61	0.831	347	400.036,89 325.358,61	348	400.033,975 325.363,368	5.58	348	400.033,975 325.363,368	349	400.033,946 325.363,415	0.055
349	400.033,946 325.363,415	350	400.033,274 325.364,512	1.286	350	400.033,274 325.364,512	351	400.032,45 325.365,858	1.578	351	400.032,45 325.365,858	352	400.031,237 325.367,838	2.321
352	400.031,237 325.367,838	353	400.030,586 325.368,901	1.247	353	400.030,586 325.368,901	354	400.029,404 325.370,83	2.262	354	400.029,404 325.370,83	355	400.027,875 325.373,327	2.928
355	400.027,875 325.373,327	356	400.027,455 325.374,013	0.804	356	400.027,455 325.374,013	357	400.027,451 325.374,019	0.007	357	400.027,451 325.374,019	358	400.025,65 325.376,958	3.447
358	400.025,65 325.376,958	359	400.024,4 325.378,999	2.393	359	400.024,4 325.378,999	360	400.022,518 325.382,072	3.603	360	400.022,518 325.382,072	361	400.018,638 325.388,405	7.428
361	400.018,638 325.388,405	362	400.013,617 325.396,602	9.613	362	400.013,617 325.396,602	363	400.011,074 325.400,754	4.868	363	400.011,074 325.400,754	364	400.009,895 325.402,477	2.088
364	400.009,895 325.402,477	365	400.007,907 325.405,383	3.52	365	400.007,907 325.405,383	366	400.000,033 325.416,895	13.94 8	366	400.000,033 325.416,895	367	399.996,242 325.422,436	6.714
367	399.996,242 325.422,436	368	399.993,7 325.426,153	4.503	368	399.993,7 325.426,153	369	399.990,028 325.431,52	6.503	369	399.990,028 325.431,52	370	399.987,529 325.435,174	4.427
370	399.987,529 325.435,174	371	399.985,517 325.438,115	3.563	371	399.985,517 325.438,115	372	399.984,576 325.439,49	1.667	372	399.984,576 325.439,49	373	399.983,964 325.440,385	1.084
373	399.983,964 325.440,385	374	399.981,66 325.443,754	4.081	374	399.981,66 325.443,754	375	399.979,959 325.446,241	3.013	375	399.979,959 325.446,241	376	399.975,672 325.453,476	8.41
376	399.975,672 325.453,476	377	399.972,586 325.458,686	6.055	377	399.972,586 325.458,686	378	399.969,966 325.463,107	5.139	378	399.969,966 325.463,107	379	399.968,24 325.466,021	3.387
379	399.968,24 325.466,021	380	399.962,498 325.475,713	11.26 6	380	399.962,498 325.475,713	381	399.957,628 325.483,933	9.555	381	399.957,628 325.483,933	382	399.954,263 325.489,613	6.601
382	399.954,263 325.489,613	383	399.950,939 325.495,222	6.52	383	399.950,939 325.495,222	384	399.949,632 325.497,429	2.565	384	399.949,632 325.497,429	385	399.947,988 325.500,203	3.224
385	399.947,988 325.500,203	386	399.947,075 325.501,745	1.792	386	399.947,075 325.501,745	387	399.942,043 325.510,238	9.872	387	399.942,043 325.510,238	388	399.941,218 325.511,631	1.618
388	399.941,218 325.511,631	389	399.940,955 325.512,074	0.516	389	399.940,955 325.512,074	390	399.939,573 325.514,408	2.712	390	399.939,573 325.514,408	391	399.939,563 325.514,425	0.019
391	399.939,563 325.514,425	392	399.939,334 325.514,81	0.448	392	399.939,334 325.514,81	393	399.938,887 325.515,566	0.879	393	399.938,887 325.515,566	394	399.937,523 325.517,868	2.675
394	399.937,523 325.517,868	395	399.935,186 325.521,727	4.512	395	399.935,186 325.521,727	396	399.932,018 325.526,959	6.116	396	399.932,018 325.526,959	397	399.931,745 325.527,409	0.526
397	399.931,745 325.527,409	398	399.929,819 325.530,591	3.72	398	399.929,819 325.530,591	399	399.928,994 325.531,955	1.593	399	399.928,994 325.531,955	400	399.924,554 325.539,287	8.572
400	399.924,554 325.539,287	401	399.920,713 325.545,631	7.416	401	399.920,713 325.545,631	402	399.916,303 325.552,914	8.513	402	399.916,303 325.552,914	403	399.915,53 325.554,191	1.493
403	399.915,53 325.554,191	404	399.912,508 325.559,181	5.834	404	399.912,508 325.559,181	405	399.908,829 325.565,258	7.104	405	399.908,829 325.565,258	406	399.904,638 325.572,18	8.092
406	399.904,638 325.572,18	407	399.900,582 325.578,878	7.83	407	399.900,582 325.578,878	408	399.896,492 325.585,635	7.898	408	399.896,492 325.585,635	409	399.895,216 325.587,742	2.463
409	399.895,216 325.587,742	410	399.893,92 325.589,882	2.503	410	399.893,92 325.589,882	411	399.892,225 325.592,682	3.273	411	399.892,225 325.592,682	412	399.889,53 325.597,132	5.202
412	399.889,53 325.597,132	413	399.887,186 325.601,003	4.526	413	399.887,186 325.601,003	414	399.883,585 325.606,951	6.954	414	399.883,585 325.606,951	415	399.882,483 325.608,771	2.127

Punct început	X / Y	Punct sfârșit	X / Y	Lungime segment	Punct început	X / Y	Punct sfârșit	X / Y	Lungime segment	Punct început	X / Y	Punct sfârșit	X / Y	Lungime segment
415	399.882,483 325.608,771	416	399.880,456 325.612,119	3.914	416	399.880,456 325.612,119	417	399.879,818 325.613,173	1.232	417	399.879,818 325.613,173	418	399.874,211 325.622,433	10.825
418	399.874,211 325.622,433	419	399.869,528 325.629,995	8.895	419	399.869,528 325.629,995	420	399.867,478 325.633,305	3.893	420	399.867,478 325.633,305	421	399.866,608 325.634,777	1.71
421	399.866,608 325.634,777	422	399.864,924 325.637,629	3.313	422	399.864,924 325.637,629	423	399.862,74 325.641,329	4.296	423	399.862,74 325.641,329	424	399.859,667 325.646,534	6.044
424	399.859,667 325.646,534	425	399.856,545 325.651,823	6.141	425	399.856,545 325.651,823	426	399.856,528 325.651,851	0.033	426	399.856,528 325.651,851	427	399.852,347 325.659,068	8.34
427	399.852,347 325.659,068	428	399.850,691 325.661,926	3.303	428	399.850,691 325.661,926	429	399.849,305 325.664,319	2.766	429	399.849,305 325.664,319	430	399.847,854 325.666,823	2.894
430	399.847,854 325.666,823	431	399.844,318 325.672,926	7.054	431	399.844,318 325.672,926	432	399.841,647 325.677,538	5.329	432	399.841,647 325.677,538	433	399.839,117 325.681,904	5.046
433	399.839,117 325.681,904	434	399.836,713 325.686,167	4.894	434	399.836,713 325.686,167	435	399.834,736 325.689,673	4.026	435	399.834,736 325.689,673	436	399.833,399 325.692,044	2.722
436	399.833,399 325.692,044	437	399.830,943 325.696,397	4.998	437	399.830,943 325.696,397	438	399.829,269 325.699,365	3.408	438	399.829,269 325.699,365	439	399.827,63 325.702,273	3.338
439	399.827,63 325.702,273	440	399.827,252 325.702,942	0.768	440	399.827,252 325.702,942	441	399.825,158 325.706,656	4.264	441	399.825,158 325.706,656	442	399.824,112 325.708,509	2.128
442	399.824,112 325.708,509	443	399.824,087 325.708,555	0.052	443	399.824,087 325.708,555	444	399.821,858 325.712,506	4.537	444	399.821,858 325.712,506	445	399.821,799 325.712,61	0.12
445	399.821,799 325.712,61	446	399.819,76 325.716,226	4.151	446	399.819,76 325.716,226	447	399.817,901 325.719,523	3.785	447	399.817,901 325.719,523	448	399.816,025 325.722,85	3.82
448	399.816,025 325.722,85	449	399.815,764 325.723,311	0.53	449	399.815,764 325.723,311	450	399.812,829 325.728,515	5.975	450	399.812,829 325.728,515	451	399.811,463 325.730,938	2.782
451	399.811,463 325.730,938	452	399.810,225 325.733,133	2.519	452	399.810,225 325.733,133	453	399.808,874 325.735,528	2.75	453	399.808,874 325.735,528	454	399.807,668 325.737,667	2.455
454	399.807,668 325.737,667	455	399.805,654 325.741,238	4.1	455	399.805,654 325.741,238	456	399.803,832 325.744,468	3.709	456	399.803,832 325.744,468	457	399.803,285 325.745,438	1.113
457	399.803,285 325.745,438	458	399.802,136 325.747,476	2.34	458	399.802,136 325.747,476	459	399.801,637 325.748,36	1.015	459	399.801,637 325.748,36	460	399.800,839 325.749,776	1.625
460	399.800,839 325.749,776	461	399.796,274 325.756,029	7.742	461	399.796,274 325.756,029	462	399.794,708 325.758,174	2.656	462	399.794,708 325.758,174	463	399.794,571 325.758,361	0.232
463	399.794,571 325.758,361	464	399.791,686 325.762,314	4.894	464	399.791,686 325.762,314	465	399.791,637 325.762,381	0.083	465	399.791,637 325.762,381	466	399.791,18 325.763,007	0.775
466	399.791,18 325.763,007	467	399.790,193 325.764,359	1.674	467	399.790,193 325.764,359	468	399.790,052 325.764,552	0.239	468	399.790,052 325.764,552	469	399.788,071 325.767,266	3.36
469	399.788,071 325.767,266	470	399.786,833 325.768,961	2.099	470	399.786,833 325.768,961	471	399.784,38 325.772,322	4.161	471	399.784,38 325.772,322	472	399.784,152 325.772,634	0.386
472	399.784,152 325.772,634	473	399.780,803 325.777,222	5.68	473	399.780,803 325.777,222	474	399.779,996 325.778,327	1.368	474	399.779,996 325.778,327	475	399.777,973 325.781,099	3.432
475	399.777,973 325.781,099	476	399.774,749 325.785,515	5.467	476	399.774,749 325.785,515	477	399.770,73 325.791,021	6.817	477	399.770,73 325.791,021	478	399.768,212 325.794,471	4.272
478	399.768,212 325.794,471	479	399.763,584 325.800,81	7.849	479	399.763,584 325.800,81	480	399.762,412 325.802,415	1.987	480	399.762,412 325.802,415	481	399.760,063 325.805,634	3.985
481	399.760,063 325.805,634	482	399.757,86 325.808,651	3.736	482	399.757,86 325.808,651	483	399.755,995 325.811,206	3.163	483	399.755,995 325.811,206	484	399.749,866 325.819,602	10.395
484	399.749,866 325.819,602	485	399.746,496 325.824,218	5.716	485	399.746,496 325.824,218	486	399.744,496 325.826,958	3.391	486	399.744,496 325.826,958	487	399.743,322 325.828,565	1.991
487	399.743,322 325.828,565	488	399.742,626 325.829,519	1.181	488	399.742,626 325.829,519	489	399.740,95 325.831,815	2.842	489	399.740,95 325.831,815	490	399.739,988 325.833,133	1.632
490	399.739,988 325.833,133	491	399.739,773 325.833,427	0.364	491	399.739,773 325.833,427	492	399.738,716 325.834,876	1.794	492	399.738,716 325.834,876	493	399.737,937 325.835,943	1.32
493	399.737,937 325.835,943	494	399.737,64 325.836,349	0.503	494	399.737,64 325.836,349	495	399.735,854 325.838,797	3.03	495	399.735,854 325.838,797	496	399.734,078 325.841,23	3.012
496	399.734,078 325.841,23	497	399.732,632 325.843,21	2.452	497	399.732,632 325.843,21	498	399.731,023 325.845,414	2.728	498	399.731,023 325.845,414	499	399.730,245 325.846,48	1.32
499	399.730,245 325.846,48	500	399.727,652 325.850,032	4.398	500	399.727,652 325.850,032	501	399.725,61 325.852,828	3.462	501	399.725,61 325.852,828	502	399.725,484 325.853,002	0.215
502	399.725,484 325.853,002	503	399.721,818 325.858,024	6.217	503	399.721,818 325.858,024	504	399.721,604 325.858,317	0.364	504	399.721,604 325.858,317	505	399.718,293 325.862,853	5.615
505	399.718,293 325.862,853	506	399.718,054 325.863,18	0.405	506	399.718,054 325.863,18	507	399.714,973 325.867,4	5.225	507	399.714,973 325.867,4	508	399.713,505 325.869,411	2.49
508	399.713,505 325.869,411	509	399.712,263 325.871,113	2.107	509	399.712,263 325.871,113	510	399.711,846 325.871,684	0.707	510	399.711,846 325.871,684	511	399.711,306 325.872,424	0.916
511	399.711,306 325.872,424	512	399.709,73 325.874,583	2.673	512	399.709,73 325.874,583	513	399.706,087 325.879,573	6.178	513	399.706,087 325.879,573	514	399.704,639 325.881,557	2.457

Punct început	X / Y	Punct sfârșit	X / Y	Lungime segment	Punct început	X / Y	Punct sfârșit	X / Y	Lungime segment	Punct început	X / Y	Punct sfârșit	X / Y	Lungime segment
514	399.704,639 325.881,557	515	399.703,732 325.882,799	1.538	515	399.703,732 325.882,799	516	399.702,735 325.884,165	1.692	516	399.702,735 325.884,165	517	399.699,042 325.889,223	6.262
517	399.699,042 325.889,223	518	399.697,87 325.890,829	1.988	518	399.697,87 325.890,829	519	399.697,522 325.891,306	0.591	519	399.697,522 325.891,306	520	399.696,306 325.892,972	2.062
520	399.696,306 325.892,972	521	399.695,571 325.893,979	1.246	521	399.695,571 325.893,979	522	399.695,137 325.894,573	0.736	522	399.695,137 325.894,573	523	399.693,5 325.896,815	2.776
523	399.693,5 325.896,815	524	399.690,934 325.900,33	4.352	524	399.690,934 325.900,33	525	399.689,945 325.901,685	1.678	525	399.689,945 325.901,685	526	399.688,336 325.903,889	2.728
526	399.688,336 325.903,889	527	399.687,478 325.905,065	1.457	527	399.687,478 325.905,065	528	399.685,945 325.907,165	2.6	528	399.685,945 325.907,165	529	399.684,431 325.909,239	2.568
529	399.684,431 325.909,239	530	399.683,518 325.910,489	1.547	530	399.683,518 325.910,489	531	399.683,07 325.911,103	0.76	531	399.683,07 325.911,103	532	399.681,945 325.912,644	1.909
532	399.681,945 325.912,644	533	399.680,651 325.914,416	2.194	533	399.680,651 325.914,416	534	399.679,44 325.916,075	2.054	534	399.679,44 325.916,075	535	399.676,121 325.919,71	4.922
535	399.676,121 325.919,71	536	399.675,307 325.920,602	1.208	536	399.675,307 325.920,602	537	399.672,644 325.923,517	3.948	537	399.672,644 325.923,517	538	399.669,62 325.926,829	4.486
538	399.669,62 325.926,829	1	399.668,727 325.927,807	1.324										

** Lungimile segmentelor sunt determinate în planul de proiecție Stereo 70 și sunt rotunjite la 1 milimetru.

*** Distanța dintre puncte este formată din segmente cumulate ce sunt mai mici decât valoarea 1 milimetru.

**DATE DESPRE IMOBILUL NR. 4772**

Oficiul de Cadastru și Publicitate Imobiliară DOLJ
Biroul de Cadastru și Publicitate Imobiliară Craiova

A. Partea I. Descrierea imobilului

TEREN Extravilan

Adresa: Jud. Dolj, T18, P100

Nr. Crt	Nr cadastral Nr. topografic	Suprafața* (mp)	Observații / Referințe
A1		4.960	Sector cadastral:14 Teren neimprejmuit;

B. Partea II. Proprietari și acte

Inscrieri privitoare la dreptul de proprietate și alte drepturi reale	Referințe
/	
Act Administrativ nr. Titlu de proprietate 416-59566, din 12/02/1997 emis de CJSIPT Dolj;	
B1	A1
Intabulare, drept de PROPRIETATE, dobandit prin Reconstituire, cota actuala 1/1, cota initiala 1/1	
1) BURGHIU ALEXANDRU	

C. Partea III. SARCINI .

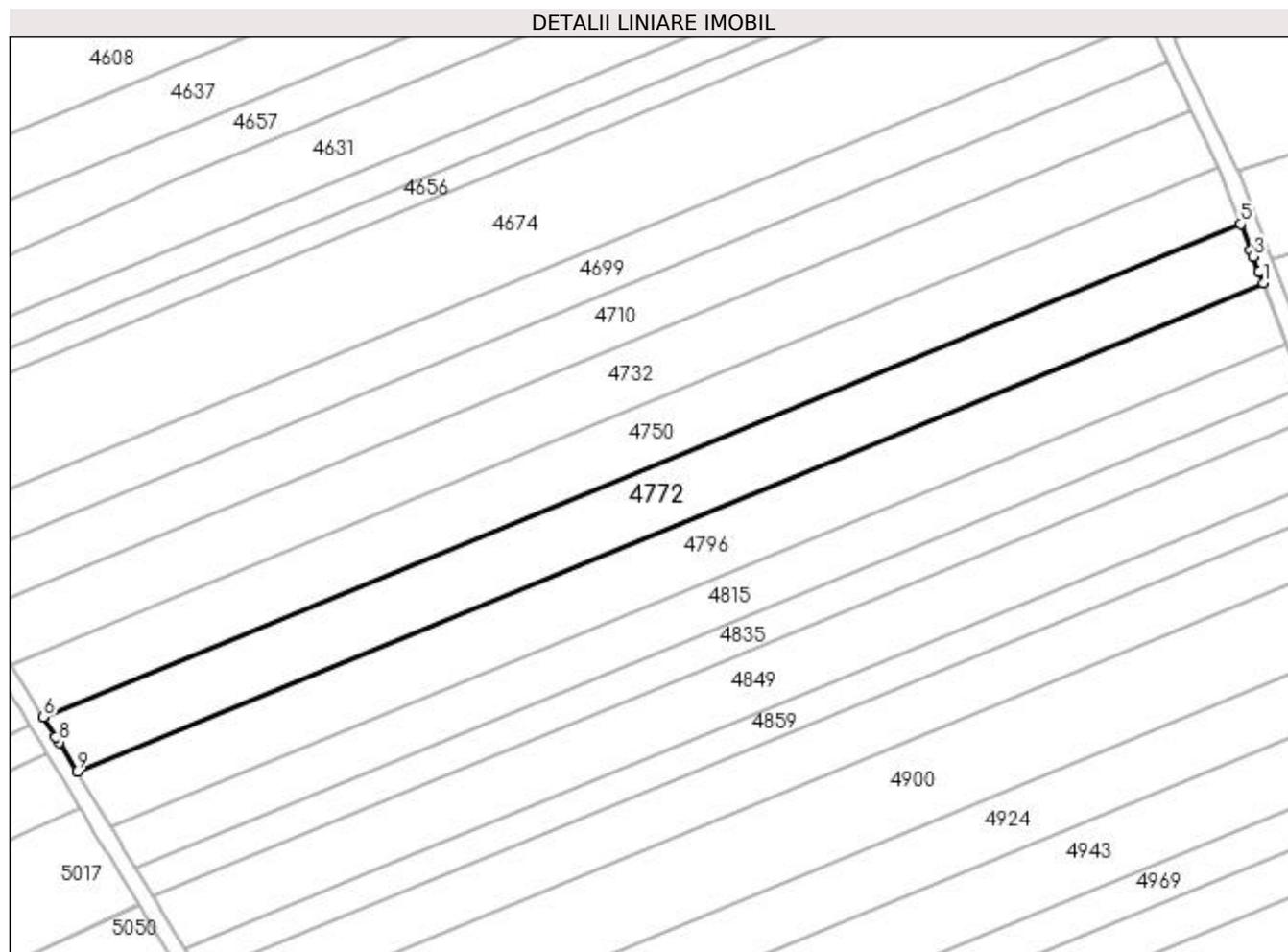
Inscrieri privind dezmembramintele dreptului de proprietate, drepturi reale de garanție și sarcini	Referințe
NU SUNT	

Anexa Nr. 1 La Partea I

Teren

Nr cadastral	Suprafața (mp)*	Observații / Referințe
	4.960	

* Suprafața este determinată în planul de proiecție Stereo 70.



Date referitoare la teren

Crt	Categorie folosință	Intra vilan	Suprafața (mp)	Tarla	Parcelă	Nr. topo	Observații / Referințe
1	arabil	NU	4.960	18	100	-	

Lungime Segmente

1) Valorile lungimilor segmentelor sunt obținute din proiecție în plan.

Punct început	X / Y	Punct sfârșit	X / Y	Lungime segment (** (m)
1	400.211,945 325.666,47	2	400.210,852 325.669,344	3.074
2	400.210,852 325.669,344	3	400.209,45 325.673,029	3.943
3	400.209,45 325.673,029	4	400.208,823 325.674,679	1.765
4	400.208,823 325.674,679	5	400.206,375 325.681,113	6.884
5	400.206,375 325.681,113	6	399.912,508 325.559,181	318.159

Punct început	X / Y	Punct sfârșit	X / Y	Lungime segment (** (m)
6	399.912,508 325.559,181	7	399.915,53 325.554,191	5.834
7	399.915,53 325.554,191	8	399.916,303 325.552,914	1.493
8	399.916,303 325.552,914	9	399.920,713 325.545,631	8.513
9	399.920,713 325.545,631	1	400.211,945 325.666,47	315.307

** Lungimile segmentelor sunt determinate în planul de proiecție Stereo 70 și sunt rotunjite la 1 milimetru.

*** Distanța dintre puncte este formată din segmente cumulate ce sunt mai mici decât valoarea 1 milimetru.

**DATE DESPRE IMOBILUL NR. 4774**

Oficiul de Cadastru și Publicitate Imobiliară DOLJ
Biroul de Cadastru și Publicitate Imobiliară Craiova

A. Partea I. Descrierea imobilului

TEREN Extravilan

Adresa: Jud. Dolj, T18, P170

Nr. Crt	Nr cadastral Nr. topografic	Suprafața* (mp)	Observații / Referințe
A1		2.200	Sector cadastral:14 Teren neimprejmuit;

B. Partea II. Proprietari și acte

Inscrieri privitoare la dreptul de proprietate și alte drepturi reale	Referințe
/	
Act Administrativ nr. Titlu de proprietate 1467-59556, din 01/02/1999 emis de CJSIPT Dolj;	
B1	A1
Intabulare, drept de PROPRIETATE, dobândit prin Reconstituire, cota actuala 1/1, cota initiala 1/1 1) ȘERBAN ION	

C. Partea III. SARCINI .

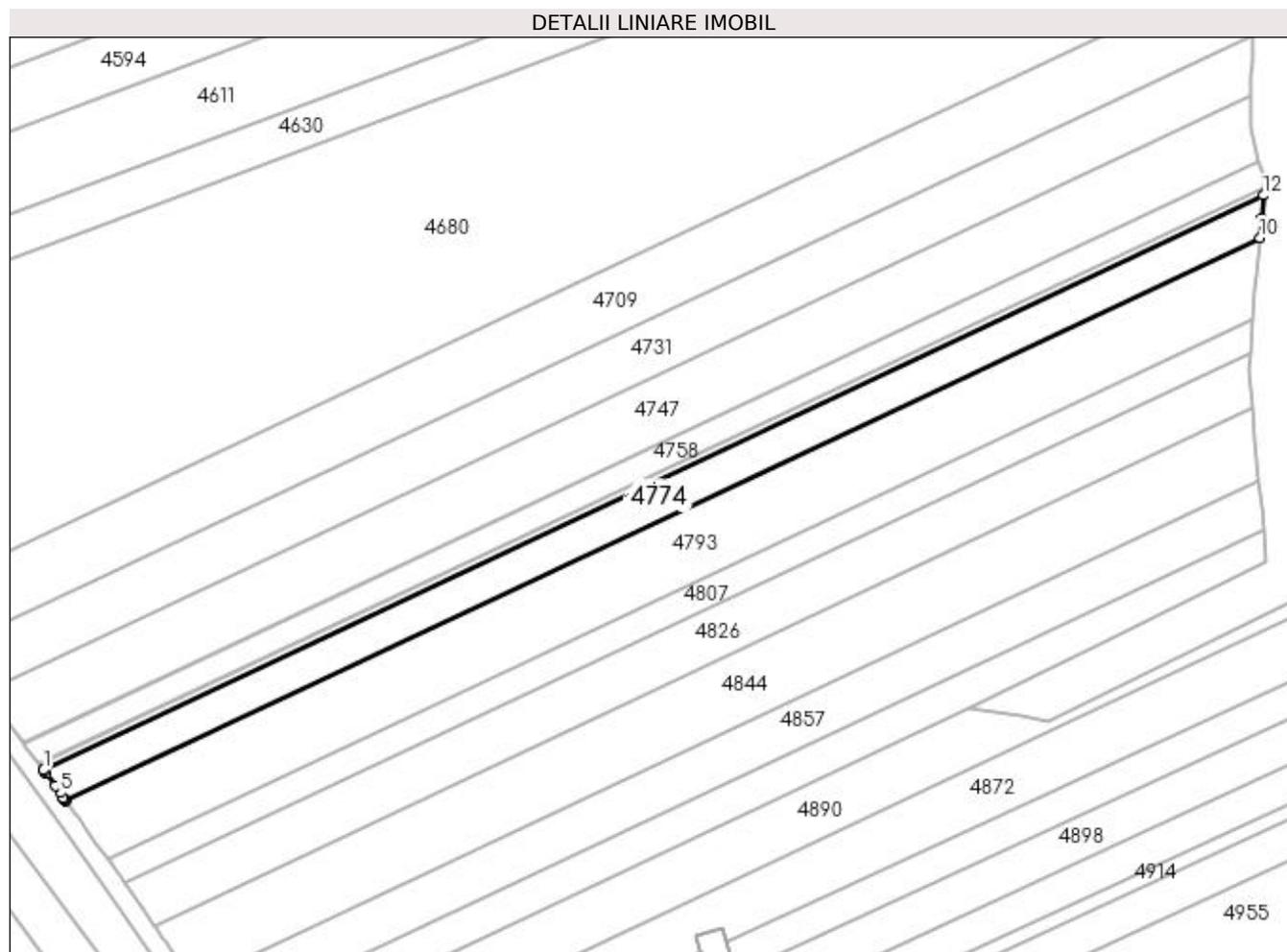
Inscrieri privind dezmembramintele dreptului de proprietate, drepturi reale de garanție și sarcini	Referințe
NU SUNT	

Anexa Nr. 1 La Partea I

Teren

Nr cadastral	Suprafața (mp)*	Observații / Referințe
	2.200	

* Suprafața este determinată în planul de proiecție Stereo 70.



Date referitoare la teren

Crt	Categorie folosință	Intra vilan	Suprafața (mp)	Tarla	Parcelă	Nr. topo	Observații / Referințe
1	arabil	NU	2.200	18	170	-	

Lungime Segmente

1) Valorile lungimilor segmentelor sunt obținute din proiecție în plan.

Punct început	X / Y	Punct sfârșit	X / Y	Lungime segment (** (m)
1	399.528,441 325.555,176	2	399.528,594 325.554,962	0.263
2	399.528,594 325.554,962	3	399.529,031 325.554,354	0.749
3	399.529,031 325.554,354	4	399.530,89 325.551,766	3.187
4	399.530,89 325.551,766	5	399.531,89 325.550,374	1.714
5	399.531,89 325.550,374	6	399.532,656 325.549,308	1.313

Punct început	X / Y	Punct sfârșit	X / Y	Lungime segment (** (m)
6	399.532,656 325.549,308	7	399.532,795 325.549,114	0.238
7	399.532,795 325.549,114	8	399.533,051 325.548,759	0.438
8	399.533,051 325.548,759	9	399.533,073 325.548,728	0.038
9	399.533,073 325.548,728	10	399.784,781 325.668,258	278.648
10	399.784,781 325.668,258	11	399.785,115 325.672,322	4.077
11	399.785,115 325.672,322	12	399.785,52 325.677,257	4.952
12	399.785,52 325.677,257	1	399.528,441 325.555,176	284.594

** Lungimile segmentelor sunt determinate în planul de proiecție Stereo 70 și sunt rotunjite la 1 milimetru.

*** Distanța dintre puncte este formată din segmente cumulate ce sunt mai mici decât valoarea 1 milimetru.

**DATE DESPRE IMOBILUL NR. 4793**

Oficiul de Cadastru și Publicitate Imobiliară DOLJ
Biroul de Cadastru și Publicitate Imobiliară Craiova

A. Partea I. Descrierea imobilului

TEREN Extravilan

Adresa: Jud. Dolj, T18, P169

Nr. Crt	Nr cadastral Nr. topografic	Suprafața* (mp)	Observații / Referințe
A1		4.150	Sector cadastral:14 Teren neimprejmuit;

B. Partea II. Proprietari și acte

Inscrieri privitoare la dreptul de proprietate și alte drepturi reale	Referințe
/	
Act Administrativ nr. Titlu de proprietate 403-59566, din 12/02/1997 emis de CJSIPT Dolj;	
B1	A1
Intabulare, drept de PROPRIETATE, dobandit prin Reconstituire, cota actuala 1/1, cota initiala 1/1 1) JIANU CONSTANȚA	

C. Partea III. SARCINI .

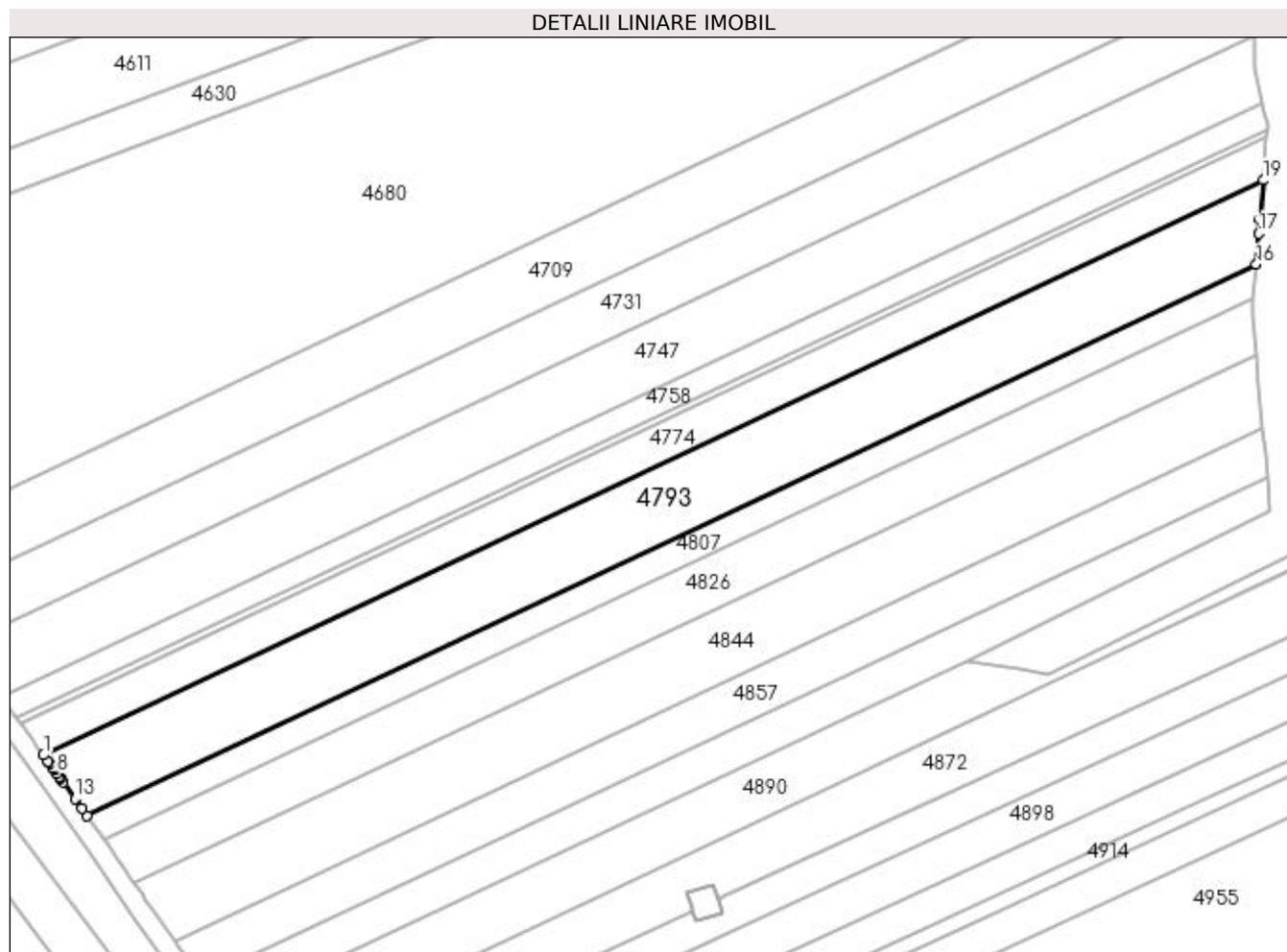
Inscrieri privind dezmembramintele dreptului de proprietate, drepturi reale de garanție și sarcini	Referințe
NU SUNT	

Anexa Nr. 1 La Partea I

Teren

Nr cadastral	Suprafața (mp)*	Observații / Referințe
	4.150	

* Suprafața este determinată în planul de proiecție Stereo 70.



Date referitoare la teren

Crt	Categorie folosință	Intravilan	Suprafața (mp)	Tarla	Parcelă	Nr. topo	Observații / Referințe
1	arabil	NU	4.150	18	169	-	

Lungime Segmente

1) Valorile lungimilor segmentelor sunt obținute din proiecție în plan.

Punct început	X / Y	Punct sfârșit	X / Y	Lungime segment (** (m)
1	399.533,073 325.548,728	2	399.533,967 325.547,483	1.533
2	399.533,967 325.547,483	3	399.534,076 325.547,331	0.187
3	399.534,076 325.547,331	4	399.534,295 325.547,026	0.375
4	399.534,295 325.547,026	5	399.534,981 325.546,072	1.175
5	399.534,981 325.546,072	6	399.535,198 325.545,769	0.373

Punct început	X / Y	Punct sfârșit	X / Y	Lungime segment (** (m)
6	399.535,198 325.545,769	7	399.535,27 325.545,669	0.123
7	399.535,27 325.545,669	8	399.535,788 325.544,947	0.889
8	399.535,788 325.544,947	9	399.536,281 325.544,262	0.844
9	399.536,281 325.544,262	10	399.536,586 325.543,837	0.523
10	399.536,586 325.543,837	11	399.536,589 325.543,834	0.004
11	399.536,589 325.543,834	12	399.537,161 325.543,03	0.986
12	399.537,161 325.543,03	13	399.539,564 325.539,658	4.141
13	399.539,564 325.539,658	14	399.541,021 325.537,612	2.511
14	399.541,021 325.537,612	15	399.542,057 325.536,158	1.786
15	399.542,057 325.536,158	16	399.783,342 325.650,738	267.108
16	399.783,342 325.650,738	17	399.783,874 325.657,212	6.496
17	399.783,874 325.657,212	18	399.784,113 325.660,125	2.922
18	399.784,113 325.660,125	19	399.784,781 325.668,258	8.161
19	399.784,781 325.668,258	1	399.533,073 325.548,728	278.648

** Lungimile segmentelor sunt determinate în planul de proiecție Stereo 70 și sunt rotunjite la 1 milimetru.

*** Distanța dintre puncte este formată din segmente cumulate ce sunt mai mici decât valoarea 1 milimetru.

**DATE DESPRE IMOBILUL NR. 4796**

Oficiul de Cadastru și Publicitate Imobiliară DOLJ
Biroul de Cadastru și Publicitate Imobiliară Craiova

A. Partea I. Descrierea imobilului

TEREN Extravilan

Adresa: Jud. Dolj, T18, P101

Nr. Crt	Nr cadastral Nr. topografic	Suprafața* (mp)	Observații / Referințe
A1		4.961	Sector cadastral:14 Teren neimprejmuit;

B. Partea II. Proprietari și acte

Inscrieri privitoare la dreptul de proprietate și alte drepturi reale	Referințe
/	
Act Administrativ nr. Titlu de proprietate 1342-59364, din 12/11/1998 emis de CJSIPT Dolj;	
B1	A1
Intabulare, drept de PROPRIETATE, dobandit prin Reconstituire, cota actuala 1/1, cota initiala 1/1	
1) TĂLĂBAN CONSTANTINA DEFUNCT:Da	

C. Partea III. SARCINI .

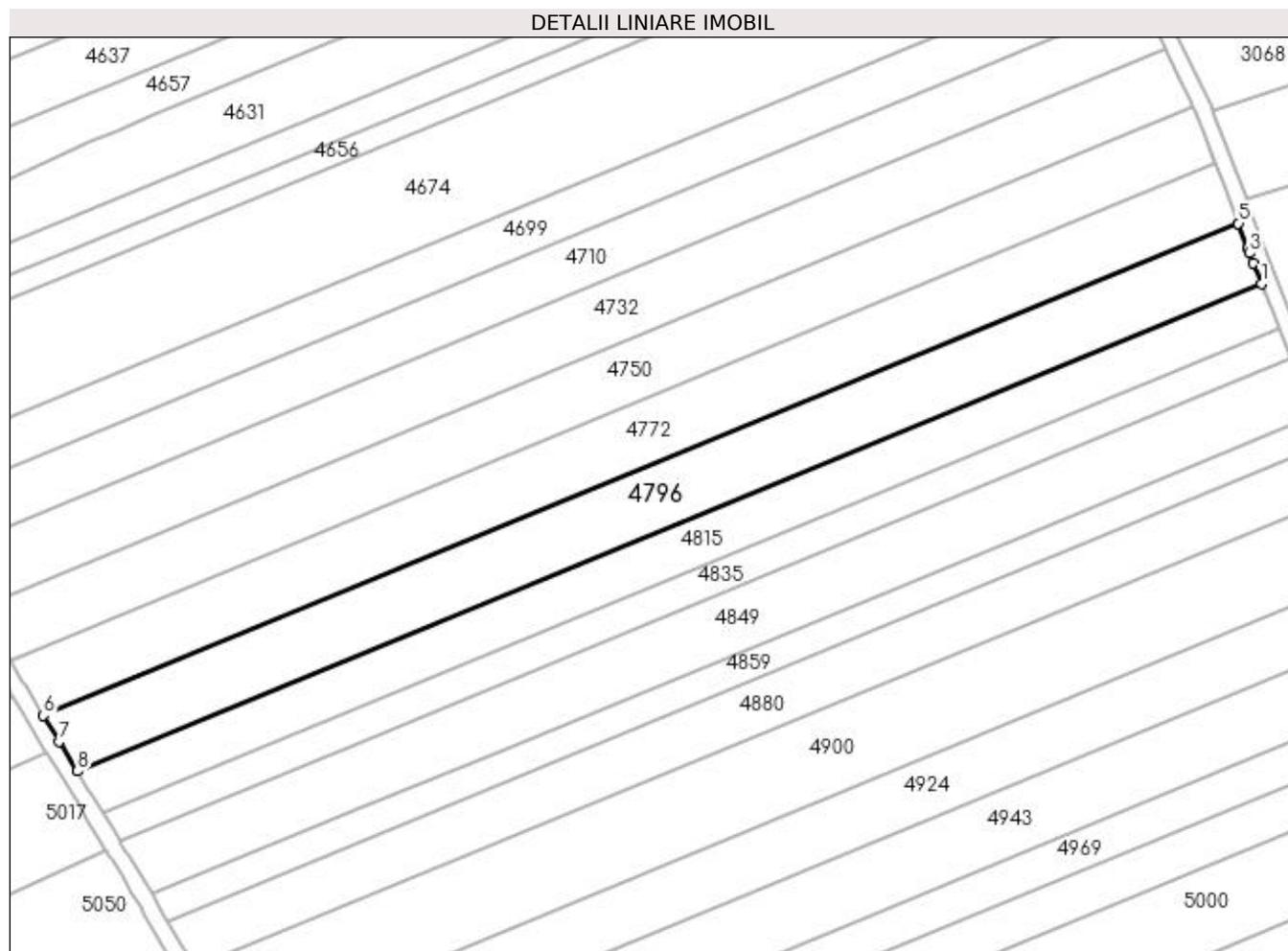
Inscrieri privind dezmembramintele dreptului de proprietate, drepturi reale de garanție și sarcini	Referințe
NU SUNT	

Anexa Nr. 1 La Partea I

Teren

Nr cadastral	Suprafața (mp)*	Observații / Referințe
	4.961	

* Suprafața este determinată în planul de proiecție Stereo 70.



Date referitoare la teren

Crt	Categorie folosință	Intra vilan	Suprafața (mp)	Tarla	Parcelă	Nr. topo	Observații / Referințe
1	arabil	NU	4.961	18	101	-	

Lungime Segmente

1) Valorile lungimilor segmentelor sunt obținute din proiecție în plan.

Punct început	X / Y	Punct sfârșit	X / Y	Lungime segment (** (m)
1	400.217,568 325.651,691	2	400.215,637 325.656,767	5.432
2	400.215,637 325.656,767	3	400.214,724 325.659,165	2.565
3	400.214,724 325.659,165	4	400.214,285 325.660,319	1.235
4	400.214,285 325.660,319	5	400.211,945 325.666,47	6.581
5	400.211,945 325.666,47	6	399.920,713 325.545,631	315.307

Punct început	X / Y	Punct sfârșit	X / Y	Lungime segment (** (m)
6	399.920,713 325.545,631	7	399.924,554 325.539,287	7.416
7	399.924,554 325.539,287	8	399.928,994 325.531,955	8.572
8	399.928,994 325.531,955	1	400.217,568 325.651,691	312.429

** Lungimile segmentelor sunt determinate în planul de proiecție Stereo 70 și sunt rotunjite la 1 milimetru.

*** Distanța dintre puncte este formată din segmente cumulate ce sunt mai mici decât valoarea 1 milimetru.

**DATE DESPRE IMOBILUL NR. 4807**

Oficiul de Cadastru și Publicitate Imobiliară DOLJ
Biroul de Cadastru și Publicitate Imobiliară Craiova

A. Partea I. Descrierea imobilului

TEREN Extravilan

Adresa: Jud. Dolj, T18, P168

Nr. Crt	Nr cadastral Nr. topografic	Suprafața* (mp)	Observații / Referințe
A1		1.597	Sector cadastral:14 Teren neimprejmuit;

B. Partea II. Proprietari și acte

Inscrieri privitoare la dreptul de proprietate și alte drepturi reale	Referințe
/	
Act Administrativ nr. Titlu de proprietate 606-48128, din 24/03/1997 emis de CJSIPT Dolj;	
B1	A1
Intabulare, drept de PROPRIETATE, dobandit prin Reconstituire, cota actuala 1/1, cota initiala 1/1 1) GHITURAN IOANA, Lipsa CNP	

C. Partea III. SARCINI .

Inscrieri privind dezmembramintele dreptului de proprietate, drepturi reale de garanție și sarcini	Referințe
NU SUNT	

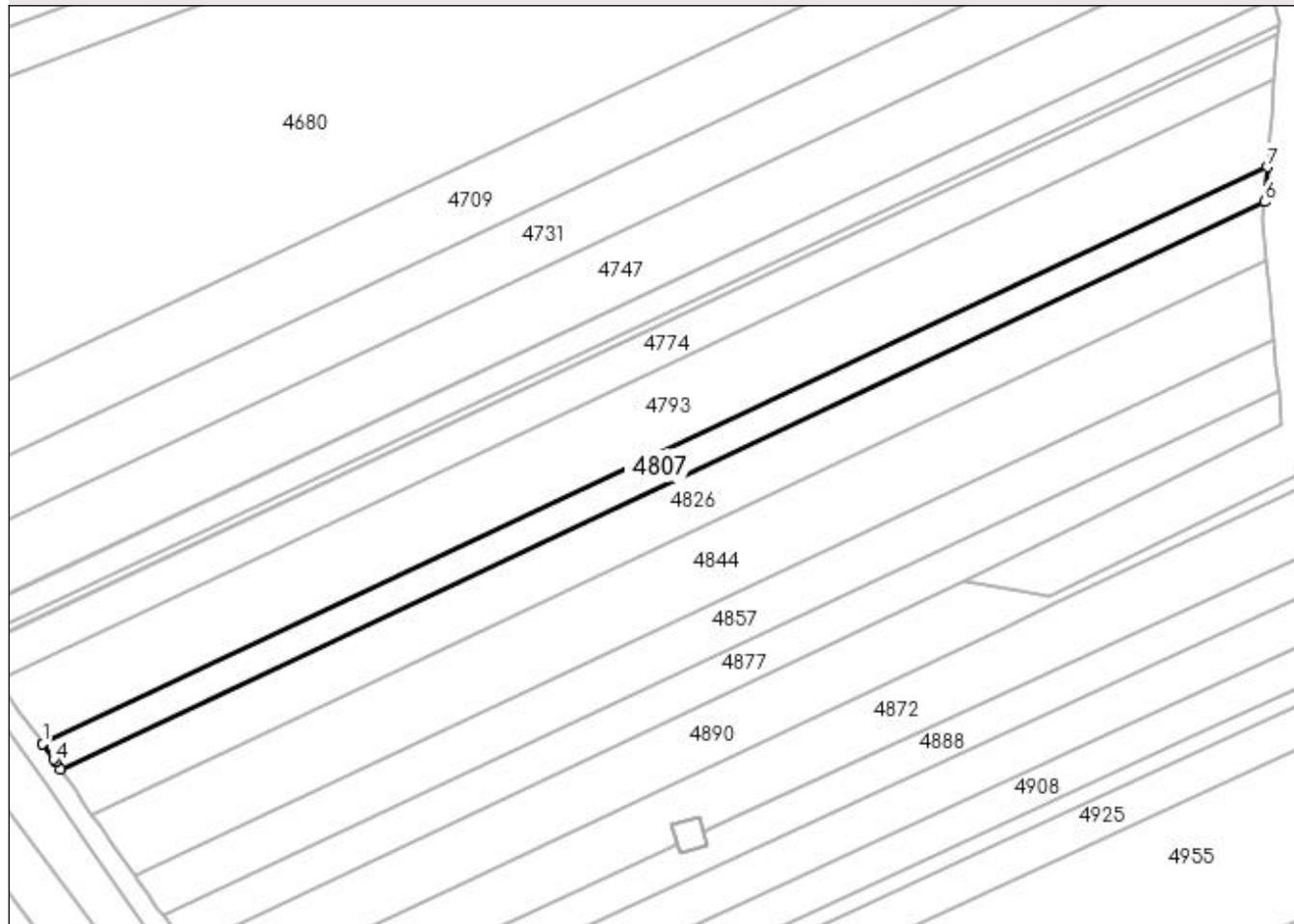
Anexa Nr. 1 La Partea I

Teren

Nr cadastral	Suprafața (mp)*	Observații / Referințe
	1.597	

* Suprafața este determinată în planul de proiecție Stereo 70.

DETALII LINIARE IMOBIL



Date referitoare la teren

Crt	Categorie folosință	Intra vilan	Suprafața (mp)	Tarla	Parcelă	Nr. topo	Observații / Referințe
1	arabil	NU	1.597	18	168	-	

Lungime Segmente

1) Valorile lungimilor segmentelor sunt obținute din proiecție în plan.

Punct început	X / Y	Punct sfârșit	X / Y	Lungime segment (** (m)
1	399.542,057 325.536,158	2	399.542,097 325.536,102	0.069
2	399.542,097 325.536,102	3	399.544,247 325.533,085	3.704
3	399.544,247 325.533,085	4	399.544,549 325.532,661	0.521
4	399.544,549 325.532,661	5	399.545,611 325.531,17	1.831
5	399.545,611 325.531,17	6	399.782,771 325.643,791	262.542

Punct început	X / Y	Punct sfârșit	X / Y	Lungime segment (** (m)
6	399.782,771 325.643,791	7	399.783,342 325.650,738	6.97
7	399.783,342 325.650,738	1	399.542,057 325.536,158	267.108

** Lungimile segmentelor sunt determinate în planul de proiecție Stereo 70 și sunt rotunjite la 1 milimetru.

*** Distanța dintre puncte este formată din segmente cumulate ce sunt mai mici decât valoarea 1 milimetru.

**DATE DESPRE IMOBILUL NR. 4815**

Oficiul de Cadastru și Publicitate Imobiliară DOLJ
Biroul de Cadastru și Publicitate Imobiliară Craiova

A. Partea I. Descrierea imobilului

TEREN Extravilan

Adresa: Jud. Dolj, T18, P102

Nr. Crt	Nr cadastral Nr. topografic	Suprafața* (mp)	Observații / Referințe
A1		3.680	Sector cadastral:14 Teren neimprejmuit;

B. Partea II. Proprietari și acte

Inscrieri privitoare la dreptul de proprietate și alte drepturi reale	Referințe
/	
Act Administrativ nr. Titlu de proprietate 1575-44687, din 14/10/1999 emis de CJSIPT Dolj;	
B1	A1
Intabulare, drept de PROPRIETATE, dobandit prin Reconstituire, cota actuala 1/1, cota initiala 1/1 1) TRIȚOIU ANDREI	

C. Partea III. SARCINI .

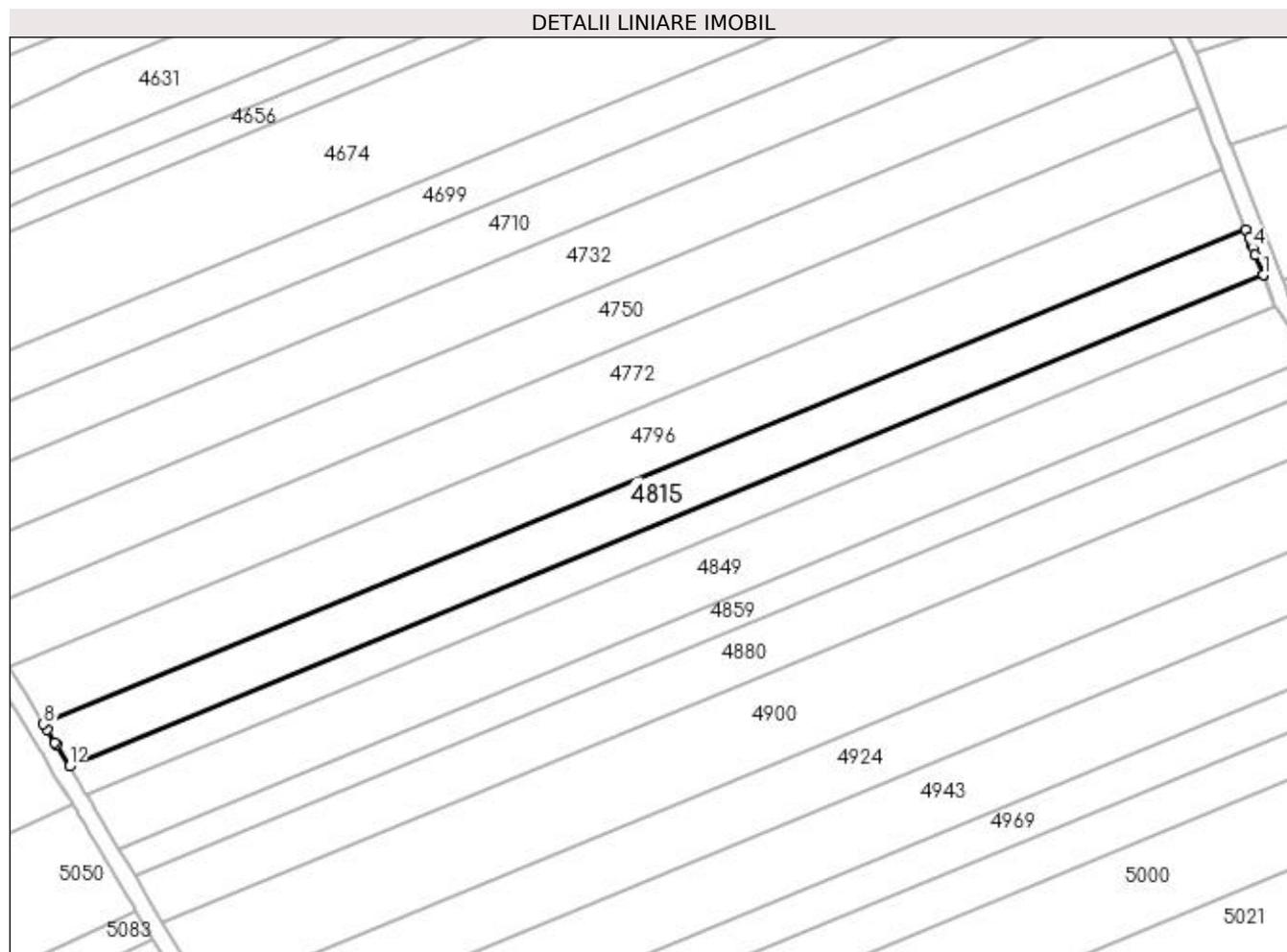
Inscrieri privind dezmembramintele dreptului de proprietate, drepturi reale de garanție și sarcini	Referințe
NU SUNT	

Anexa Nr. 1 La Partea I

Teren

Nr cadastral	Suprafața (mp)*	Observații / Referințe
	3.680	

* Suprafața este determinată în planul de proiecție Stereo 70.



Date referitoare la teren

Crt	Categorie folosință	Intravilan	Suprafața (mp)	Tarla	Parcelă	Nr. topo	Observații / Referințe
1	arabil	NU	3.680	18	102	-	

Lungime Segmente

1) Valorile lungimilor segmentelor sunt obținute din proiecție în plan.

Punct început	X / Y	Punct sfârșit	X / Y	Lungime segment (** (m)
1	400.221,772 325.640,639	2	400.221,727 325.640,756	0.126
2	400.221,727 325.640,756	3	400.219,894 325.645,576	5.157
3	400.219,894 325.645,576	4	400.219,267 325.647,223	1.762
4	400.219,267 325.647,223	5	400.218,943 325.648,075	0.912
5	400.218,943 325.648,075	6	400.218,382 325.649,551	1.579

Punct început	X / Y	Punct sfârșit	X / Y	Lungime segment (** (m)
6	400.218,382 325.649,551	7	400.217,568 325.651,691	2.29
7	400.217,568 325.651,691	8	399.928,994 325.531,955	312.429
8	399.928,994 325.531,955	9	399.929,819 325.530,591	1.593
9	399.929,819 325.530,591	10	399.931,745 325.527,409	3.72
10	399.931,745 325.527,409	11	399.932,018 325.526,959	0.526
11	399.932,018 325.526,959	12	399.935,186 325.521,727	6.116
12	399.935,186 325.521,727	1	400.221,772 325.640,639	310.276

** Lungimile segmentelor sunt determinate în planul de proiecție Stereo 70 și sunt rotunjite la 1 milimetru.

*** Distanța dintre puncte este formată din segmente cumulate ce sunt mai mici decât valoarea 1 milimetru.

**DATE DESPRE IMOBILUL NR. 4826**

Oficiul de Cadastru și Publicitate Imobiliară DOLJ
Biroul de Cadastru și Publicitate Imobiliară Craiova

A. Partea I. Descrierea imobilului

TEREN Extravilan

Adresa: Jud. Dolj, T18, P167

Nr. Crt	Nr cadastral Nr. topografic	Suprafața* (mp)	Observații / Referințe
A1		2.800	Sector cadastral:14 Teren neimprejmuit;

B. Partea II. Proprietari și acte

Inscrieri privitoare la dreptul de proprietate și alte drepturi reale	Referințe
/	
Act Administrativ nr. Titlu de proprietate 403-59566, din 12/02/1997 emis de CJSIPT Dolj;	
B1	A1
Intabulare, drept de PROPRIETATE, dobandit prin Reconstituire, cota actuala 1/1, cota initiala 1/1 1) JIANU CONSTANȚA	

C. Partea III. SARCINI .

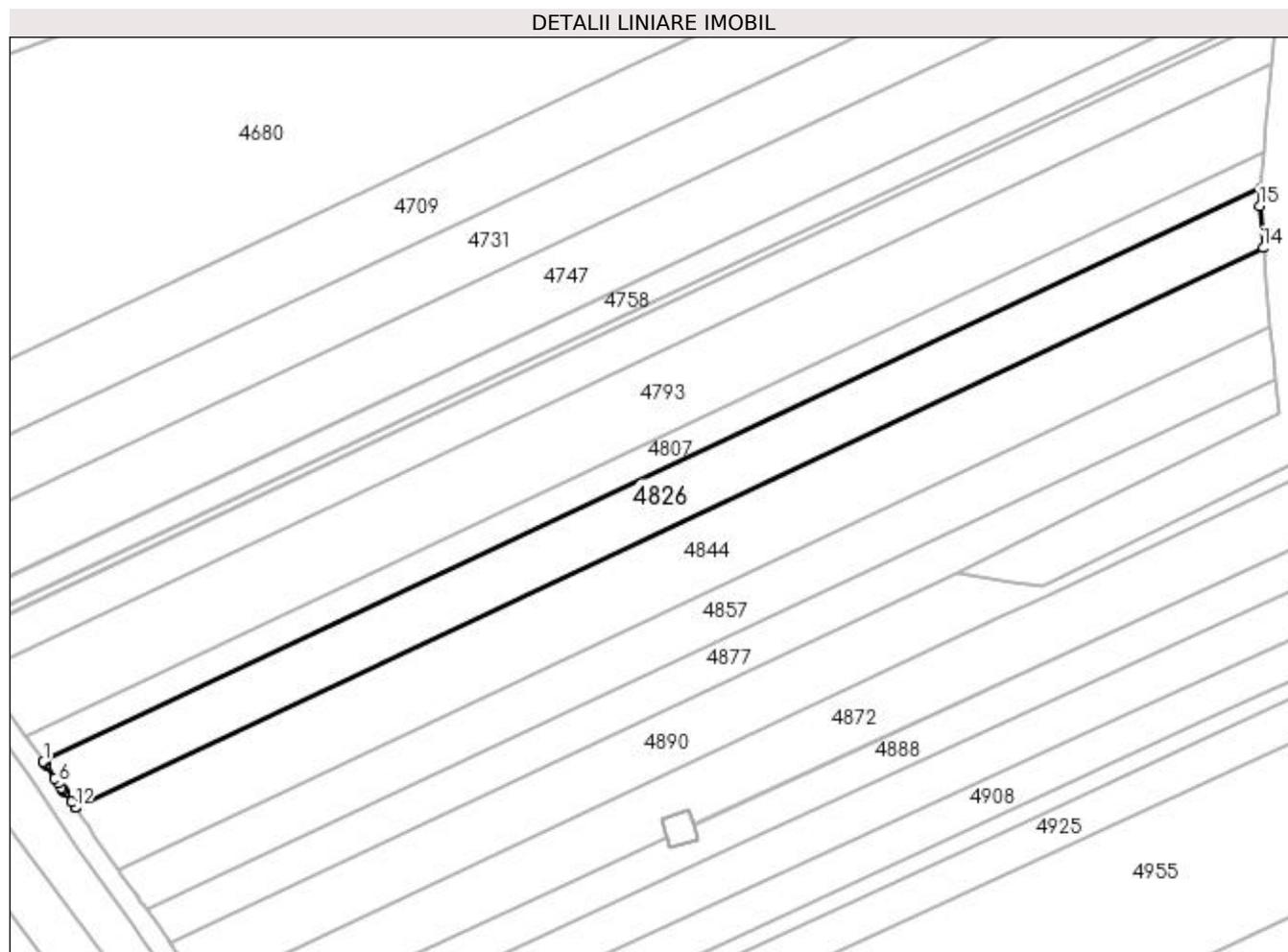
Inscrieri privind dezmembramintele dreptului de proprietate, drepturi reale de garanție și sarcini	Referințe
NU SUNT	

Anexa Nr. 1 La Partea I

Teren

Nr cadastral	Suprafața (mp)*	Observații / Referințe
	2.800	

* Suprafața este determinată în planul de proiecție Stereo 70.



Date referitoare la teren

Crt	Categorie folosință	Intra vilan	Suprafața (mp)	Tarla	Parcelă	Nr. topo	Observații / Referințe
1	arabil	NU	2.800	18	167	-	

Lungime Segmente

1) Valorile lungimilor segmentelor sunt obținute din proiecție în plan.

Punct început	X / Y	Punct sfârșit	X / Y	Lungime segment (** (m)
1	399.545,611 325.531,17	2	399.545,766 325.530,953	0.266
2	399.545,766 325.530,953	3	399.546,032 325.530,58	0.459
3	399.546,032 325.530,58	4	399.546,123 325.530,445	0.162
4	399.546,123 325.530,445	5	399.547,846 325.527,919	3.058
5	399.547,846 325.527,919	6	399.548,547 325.526,889	1.246

Punct început	X / Y	Punct sfârșit	X / Y	Lungime segment (** (m)
6	399.548,547 325.526,889	7	399.549,062 325.526,134	0.913
7	399.549,062 325.526,134	8	399.549,246 325.525,864	0.327
8	399.549,246 325.525,864	9	399.549,505 325.525,483	0.461
9	399.549,505 325.525,483	10	399.549,71 325.525,183	0.363
10	399.549,71 325.525,183	11	399.551,045 325.523,224	2.371
11	399.551,045 325.523,224	12	399.551,782 325.522,142	1.309
12	399.551,782 325.522,142	13	399.551,784 325.522,14	0.003
13	399.551,784 325.522,14	14	399.783,233 325.632,05	256.221
14	399.783,233 325.632,05	15	399.782,484 325.640,295	8.28
15	399.782,484 325.640,295	16	399.782,771 325.643,791	3.508
16	399.782,771 325.643,791	1	399.545,611 325.531,17	262.542

** Lungimile segmentelor sunt determinate în planul de proiecție Stereo 70 și sunt rotunjite la 1 milimetru.

*** Distanța dintre puncte este formată din segmente cumulate ce sunt mai mici decât valoarea 1 milimetru.

**DATE DESPRE IMOBILUL NR. 4835**

Oficiul de Cadastru și Publicitate Imobiliară DOLJ
Biroul de Cadastru și Publicitate Imobiliară Craiova

A. Partea I. Descrierea imobilului

TEREN Extravilan

Adresa: Jud. Dolj, T18, P103

Nr. Crt	Nr cadastral Nr. topografic	Suprafața* (mp)	Observații / Referințe
A1		2.470	Sector cadastral:14 Teren neimprejmuit;

B. Partea II. Proprietari și acte

Inscrieri privitoare la dreptul de proprietate și alte drepturi reale	Referințe
/	
Act Administrativ nr. Titlu de proprietate 333-44708, din 24/04/1996 emis de CJSIPT Dolj;	
B1	A1
Intabulare, drept de PROPRIETATE, dobandit prin Reconstituire, cota actuala 1/1, cota initiala 1/1 1) GHEORGHISOR CONSTANTIN	

C. Partea III. SARCINI .

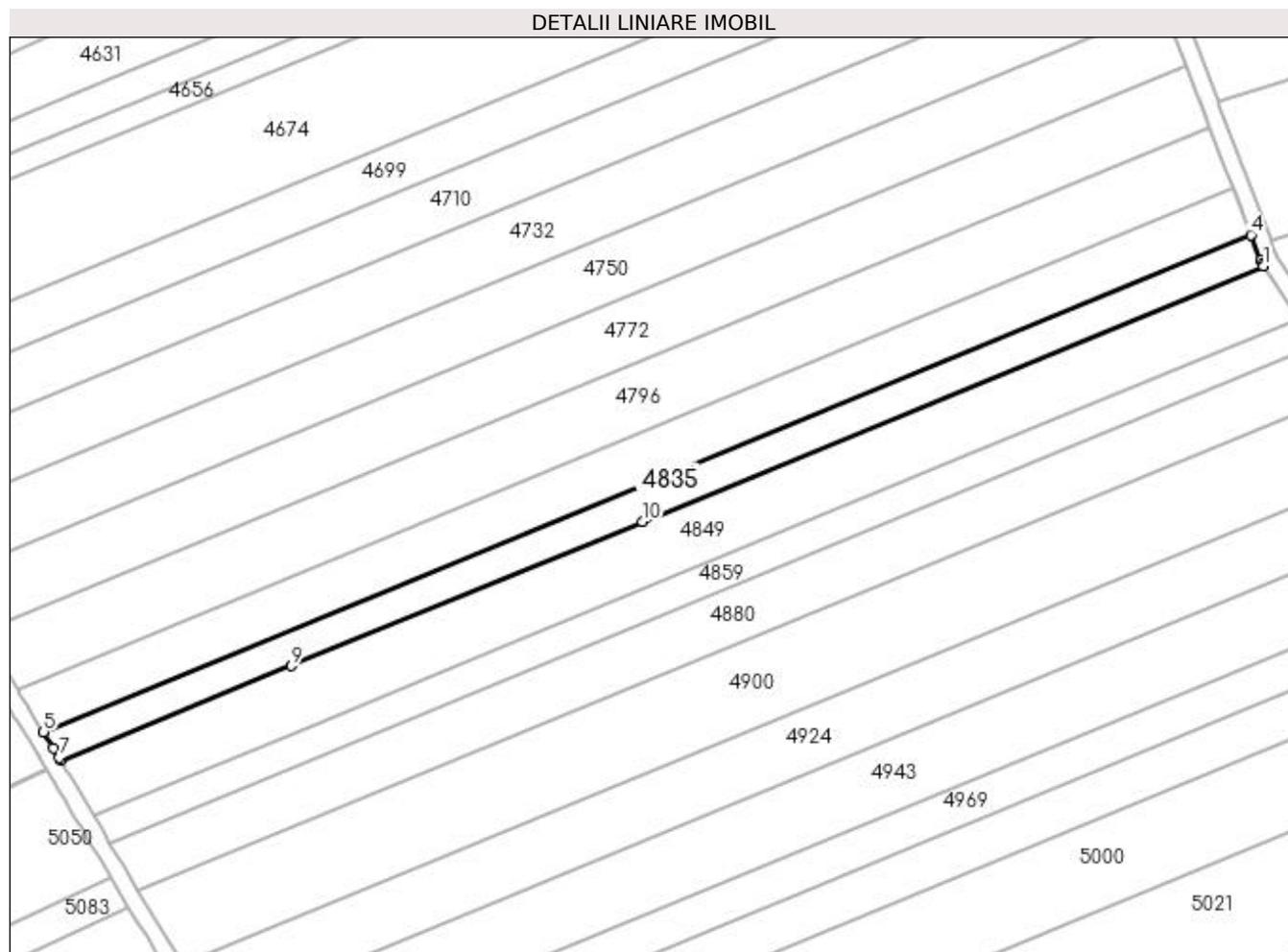
Inscrieri privind dezmembramintele dreptului de proprietate, drepturi reale de garanție și sarcini	Referințe
NU SUNT	

Anexa Nr. 1 La Partea I

Teren

Nr cadastral	Suprafața (mp)*	Observații / Referințe
	2.470	

* Suprafața este determinată în planul de proiecție Stereo 70.



Date referitoare la teren

Crt	Categorie folosință	Intravilan	Suprafața (mp)	Tarla	Parcelă	Nr. topo	Observații / Referințe
1	arabil	NU	2.470	18	103	-	

Lungime Segmente

1) Valorile lungimilor segmentelor sunt obținute din proiecție în plan.

Punct început	X / Y	Punct sfârșit	X / Y	Lungime segment (** (m)
1	400.224,704 325.633,217	2	400.224,443 325.633,617	0.478
2	400.224,443 325.633,617	3	400.224,086 325.634,556	1.005
3	400.224,086 325.634,556	4	400.221,772 325.640,639	6.508
4	400.221,772 325.640,639	5	399.935,186 325.521,727	310.276
5	399.935,186 325.521,727	6	399.937,523 325.517,868	4.512

Punct început	X / Y	Punct sfârșit	X / Y	Lungime segment (** (m)
6	399.937,523 325.517,868	7	399.938,887 325.515,566	2.675
7	399.938,887 325.515,566	8	399.939,334 325.514,81	0.879
8	399.939,334 325.514,81	9	399.994,057 325.537,516	59.246
9	399.994,057 325.537,516	10	400.077,274 325.572,045	90.096
10	400.077,274 325.572,045	1	400.224,704 325.633,217	159.617

** Lungimile segmentelor sunt determinate în planul de proiecție Stereo 70 și sunt rotunjite la 1 milimetru.

*** Distanța dintre puncte este formată din segmente cumulate ce sunt mai mici decât valoarea 1 milimetru.

**DATE DESPRE IMOBILUL NR. 4844**

Oficiul de Cadastru și Publicitate Imobiliară DOLJ
Biroul de Cadastru și Publicitate Imobiliară Craiova

A. Partea I. Descrierea imobilului

TEREN Extravilan

Adresa: Jud. Dolj, T18, P166

Nr. Crt	Nr cadastral Nr. topografic	Suprafața* (mp)	Observații / Referințe
A1		3.699	Sector cadastral:14 Teren neimprejmuit;

B. Partea II. Proprietari și acte

Inscrieri privitoare la dreptul de proprietate și alte drepturi reale	Referințe
/	
Act Administrativ nr. Titlu de proprietate 342-44708, din 29/04/1996 emis de CJSIPT Dolj;	
B1	A1
Intabulare, drept de PROPRIETATE, dobandit prin Reconstituire, cota actuala 1/1, cota initiala 1/1 1) CIOCHINDEL ILIE	

C. Partea III. SARCINI .

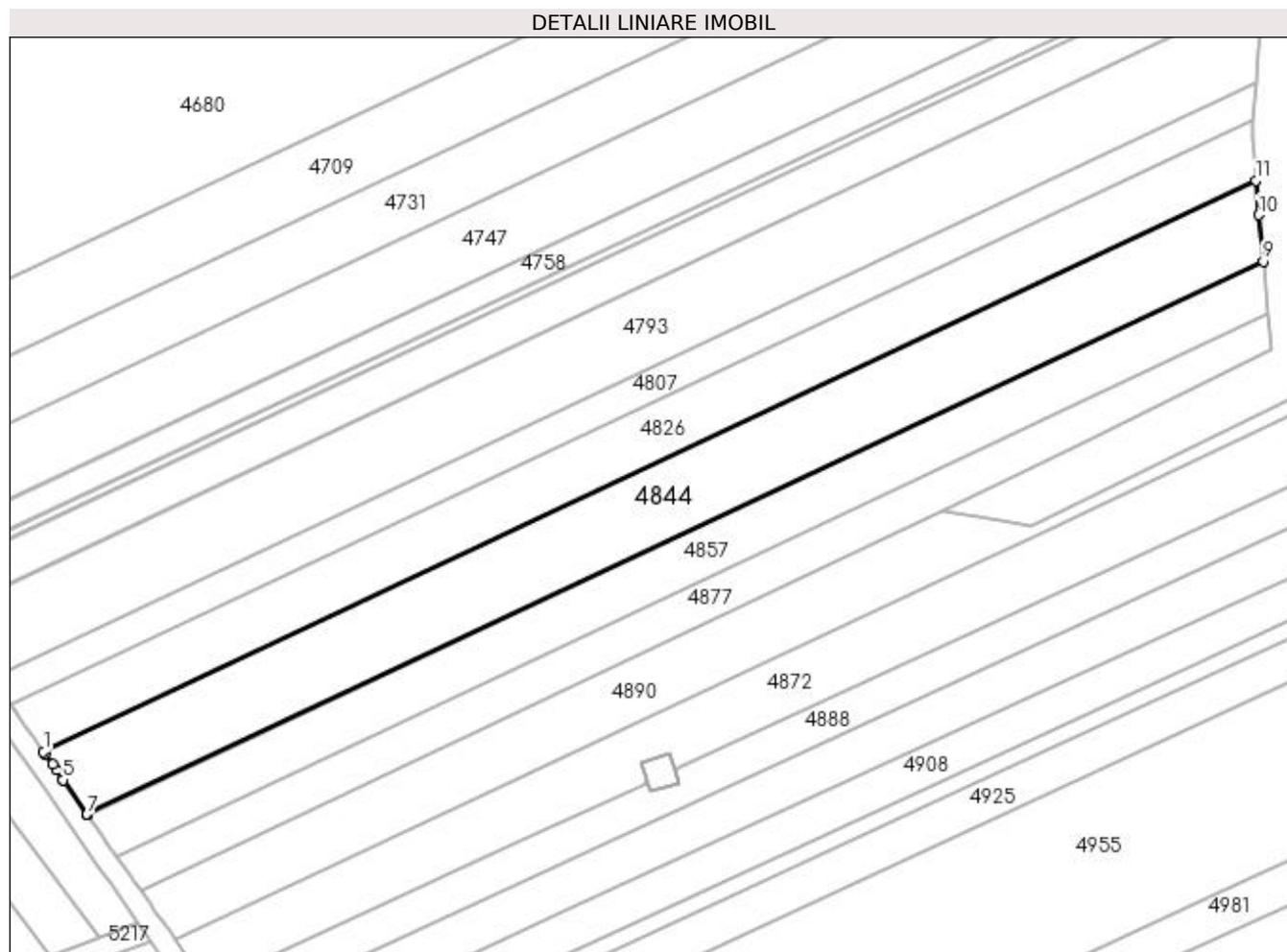
Inscrieri privind dezmembramintele dreptului de proprietate, drepturi reale de garanție și sarcini	Referințe
NU SUNT	

Anexa Nr. 1 La Partea I

Teren

Nr cadastral	Suprafața (mp)*	Observații / Referințe
	3.699	

* Suprafața este determinată în planul de proiecție Stereo 70.



Date referitoare la teren

Crt	Categorie folosință	Intra vilan	Suprafața (mp)	Tarla	Parcelă	Nr. topo	Observații / Referințe
1	arabil	NU	3.699	18	166	-	

Lungime Segmente

1) Valorile lungimilor segmentelor sunt obținute din proiecție în plan.

Punct început	X / Y	Punct sfârșit	X / Y	Lungime segment (** (m)
1	399.551,784 325.522,14	2	399.552,076 325.521,711	0.519
2	399.552,076 325.521,711	3	399.553,482 325.519,649	2.496
3	399.553,482 325.519,649	4	399.554,177 325.518,628	1.235
4	399.554,177 325.518,628	5	399.555,476 325.516,722	2.307
5	399.555,476 325.516,722	6	399.555,5 325.516,688	0.042

Punct început	X / Y	Punct sfârșit	X / Y	Lungime segment (** (m)
6	399.555,5 325.516,688	7	399.560,122 325.510,094	8.053
7	399.560,122 325.510,094	8	399.560,239 325.509,928	0.203
8	399.560,239 325.509,928	9	399.784,648 325.616,494	248.426
9	399.784,648 325.616,494	10	399.783,833 325.625,457	9.0
10	399.783,833 325.625,457	11	399.783,233 325.632,05	6.62
11	399.783,233 325.632,05	1	399.551,784 325.522,14	256.221

** Lungimile segmentelor sunt determinate în planul de proiecție Stereo 70 și sunt rotunjite la 1 milimetru.

*** Distanța dintre puncte este formată din segmente cumulate ce sunt mai mici decât valoarea 1 milimetru.

**DATE DESPRE IMOBILUL NR. 4849**

Oficiul de Cadastru și Publicitate Imobiliară DOLJ
 Biroul de Cadastru și Publicitate Imobiliară Craiova

A. Partea I. Descrierea imobilului

TEREN Extravilan

Adresa: Jud. Dolj, T18, P104

Nr. Crt	Nr cadastral Nr. topografic	Suprafața* (mp)	Observații / Referințe
A1		4.650	Sector cadastral:14 Teren neimprejmuit;

B. Partea II. Proprietari și acte

Inscrieri privitoare la dreptul de proprietate și alte drepturi reale	Referințe
/	
Act Administrativ nr. Titlu de proprietate 462-59566, din 12/02/1997 emis de CJSIPT Dolj;	
B1	A1
Intabulare, drept de PROPRIETATE, dobandit prin Reconstituire, cota actuala 1/1, cota initiala 1/1 1) UȚOIU ION DEFUNCT:Da	

C. Partea III. SARCINI .

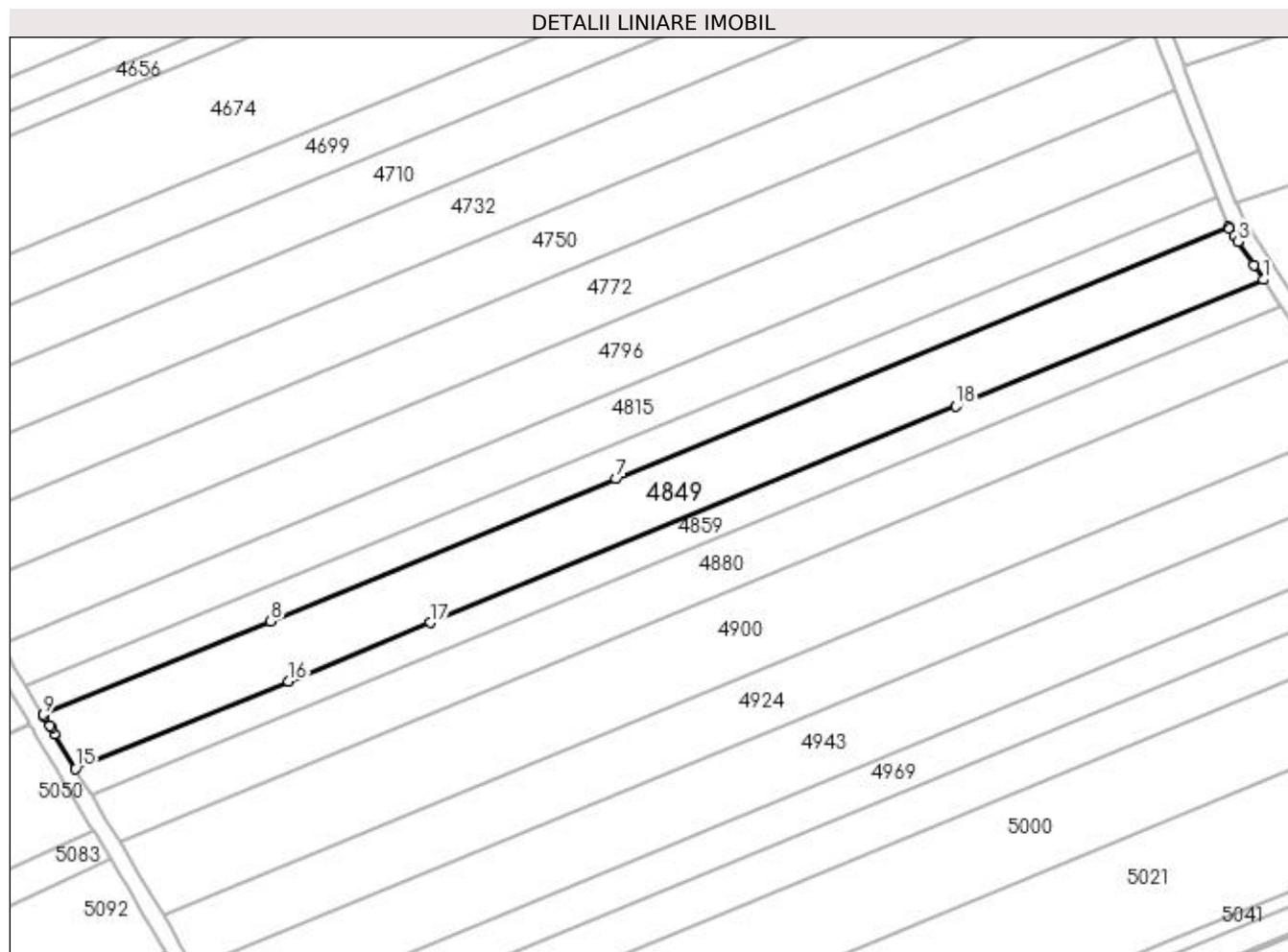
Inscrieri privind dezmembramintele dreptului de proprietate, drepturi reale de garanție și sarcini	Referințe
NU SUNT	

Anexa Nr. 1 La Partea I

Teren

Nr cadastral	Suprafața (mp)*	Observații / Referințe
	4.650	

* Suprafața este determinată în planul de proiecție Stereo 70.



Date referitoare la teren

Crt	Categorie folosință	Intra vilan	Suprafața (mp)	Tarla	Parcelă	Nr. topo	Observații / Referințe
1	arabil	NU	4.650	18	104	-	

Lungime Segmente

1) Valorile lungimilor segmentelor sunt obținute din proiecție în plan.

Punct început	X / Y	Punct sfârșit	X / Y	Lungime segment (** (m)
1	400.233,056 325.620,405	2	400.230,742 325.623,954	4.237
2	400.230,742 325.623,954	3	400.227,009 325.629,681	6.836
3	400.227,009 325.629,681	4	400.226,089 325.631,093	1.685
4	400.226,089 325.631,093	5	400.224,994 325.632,773	2.005
5	400.224,994 325.632,773	6	400.224,704 325.633,217	0.53

Punct început	X / Y	Punct sfârșit	X / Y	Lungime segment (** (m)
6	400.224,704 325.633,217	7	400.077,274 325.572,045	159.617
7	400.077,274 325.572,045	8	399.994,057 325.537,516	90.096
8	399.994,057 325.537,516	9	399.939,334 325.514,81	59.246
9	399.939,334 325.514,81	10	399.939,563 325.514,425	0.448
10	399.939,563 325.514,425	11	399.939,573 325.514,408	0.019
11	399.939,573 325.514,408	12	399.940,955 325.512,074	2.712
12	399.940,955 325.512,074	13	399.941,218 325.511,631	0.516
13	399.941,218 325.511,631	14	399.942,043 325.510,238	1.618
14	399.942,043 325.510,238	15	399.947,075 325.501,745	9.872
15	399.947,075 325.501,745	16	399.998,31 325.523,003	55.471
16	399.998,31 325.523,003	17	400.032,448 325.537,168	36.959
17	400.032,448 325.537,168	18	400.159,012 325.589,682	137.026
18	400.159,012 325.589,682	1	400.233,056 325.620,405	80.165

** Lungimile segmentelor sunt determinate în planul de proiecție Stereo 70 și sunt rotunjite la 1 milimetru.

*** Distanța dintre puncte este formată din segmente cumulate ce sunt mai mici decât valoarea 1 milimetru.

**DATE DESPRE IMOBILUL NR. 4857**

Oficiul de Cadastru și Publicitate Imobiliară DOLJ
Biroul de Cadastru și Publicitate Imobiliară Craiova

A. Partea I. Descrierea imobilului

TEREN Extravilan

Adresa: Jud. Dolj, T18, P165

Nr. Crt	Nr cadastral Nr. topografic	Suprafața* (mp)	Observații / Referințe
A1		2.350	Sector cadastral:14 Teren neimprejmuit;

B. Partea II. Proprietari și acte

Inscrieri privitoare la dreptul de proprietate și alte drepturi reale		Referințe
/		
Act Administrativ nr. Titlu de proprietate 1343-59364, din 12/11/1998 emis de CJSIPT Dolj;		
B1	Inscrierea provizorie, drept de PROPRIETATE, dobandit prin Reconstituire, cota actuala 1/1, cota initiala 1/1 1) STEFAN MARIN	A1
Act Notarial nr. Certificat de mostenitor 34, din 02/03/2004 emis de NP CIOVICA GHEORGHE;		
B2	Inscrierea provizorie, drept de PROPRIETATE, dobandit prin Succesiune, cota actuala 1/1, cota initiala 1/1 1) CIOBANU AURICA	A1
Act Normativ nr. Legea 7, din 13/03/1996 emis de Parlamentul Romaniei;		
B3	Se noteaza suprapunerea reala a doua acte de proprietate asupra imobilului A1: Certificat de mostenitor nr 34/02.03.2004 prin care s-a intabulat dreptul de proprietate in favoarea numitei CIOBANU AURICA si Titlul de proprietate 1343-59364/12.11.1998 prin care s-a intabulat dreptul de proprietate in favoarea numitului STEFAN C MARIN	A1

C. Partea III. SARCINI .

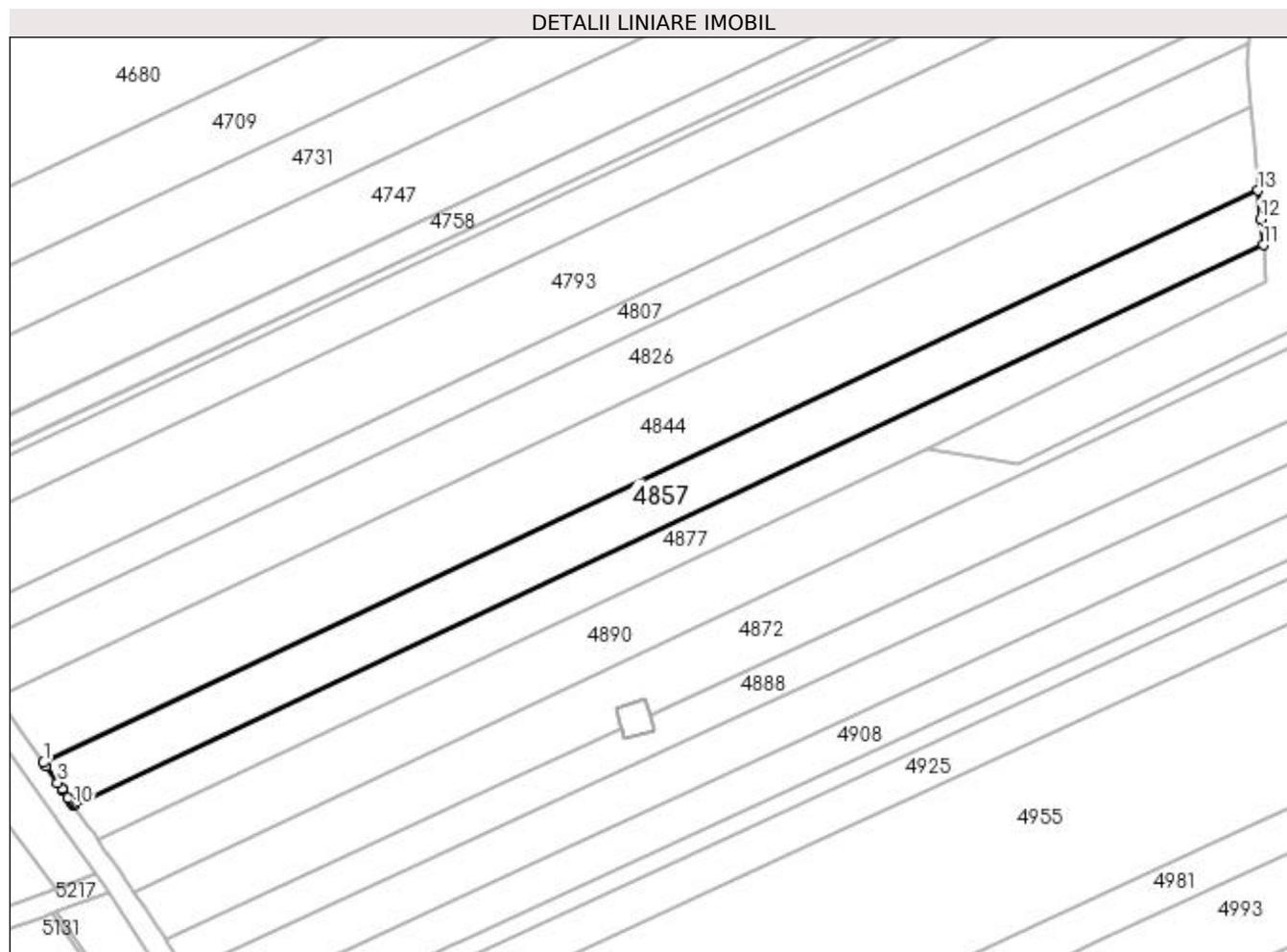
Inscrieri privind dezmembramintele dreptului de proprietate, drepturi reale de garanție și sarcini		Referințe
NU SUNT		

Anexa Nr. 1 La Partea I

Teren

Nr cadastral	Suprafața (mp)*	Observații / Referințe
	2.350	

* Suprafața este determinată în planul de proiecție Stereo 70.



Date referitoare la teren

Crt	Categorie folosință	Intravilan	Suprafața (mp)	Tarla	Parcelă	Nr. topo	Observații / Referințe
1	arabil	NU	2.350	18	165	-	

Lungime Segmente

1) Valorile lungimilor segmentelor sunt obținute din proiecție în plan.

Punct început	X / Y	Punct sfârșit	X / Y	Lungime segment (** (m)
1	399.560,239 325.509,928	2	399.560,676 325.509,304	0.761
2	399.560,676 325.509,304	3	399.562,876 325.506,165	3.834
3	399.562,876 325.506,165	4	399.563,66 325.505,047	1.366
4	399.563,66 325.505,047	5	399.563,73 325.504,947	0.121
5	399.563,73 325.504,947	6	399.564,8 325.503,421	1.864

Punct început	X / Y	Punct sfârșit	X / Y	Lungime segment (** (m)
6	399.564,8 325.503,421	7	399.565,025 325.503,1	0.392
7	399.565,025 325.503,1	8	399.565,237 325.502,797	0.369
8	399.565,237 325.502,797	9	399.565,524 325.502,387	0.5
9	399.565,524 325.502,387	10	399.565,804 325.501,989	0.487
10	399.565,804 325.501,989	11	399.785,57 325.606,35	243.287
11	399.785,57 325.606,35	12	399.785,136 325.611,119	4.788
12	399.785,136 325.611,119	13	399.784,648 325.616,494	5.397
13	399.784,648 325.616,494	1	399.560,239 325.509,928	248.426

** Lungimile segmentelor sunt determinate în planul de proiecție Stereo 70 și sunt rotunjite la 1 milimetru.

*** Distanța dintre puncte este formată din segmente cumulate ce sunt mai mici decât valoarea 1 milimetru.

**DATE DESPRE IMOBILUL NR. 4859**

Oficiul de Cadastru și Publicitate Imobiliară DOLJ
Biroul de Cadastru și Publicitate Imobiliară Craiova

A. Partea I. Descrierea imobilului

TEREN Extravilan

Adresa: Jud. Dolj, T18, P105

Nr. Crt	Nr cadastral Nr. topografic	Suprafața* (mp)	Observații / Referințe
A1		2.325	Sector cadastral:14 Teren neimprejmuit;

B. Partea II. Proprietari și acte

Inscrieri privitoare la dreptul de proprietate și alte drepturi reale	Referințe
/	
Act Administrativ nr. Titlu de proprietate 417-59566, din 12/02/1997 emis de CJSIPT Dolj (Adeverinta nr. 1584/26.04.2023, eliberata de Primaria Comunei Almaj);	
B1	A1
Intabulare, drept de PROPRIETATE, dobandit prin Reconstituire, cota actuala 1/1, cota initiala 1/1	
1) PURCAREA JAN DEFUNCT:Da	
2) PURCAREA ANA DEFUNCT:Da	

C. Partea III. SARCINI .

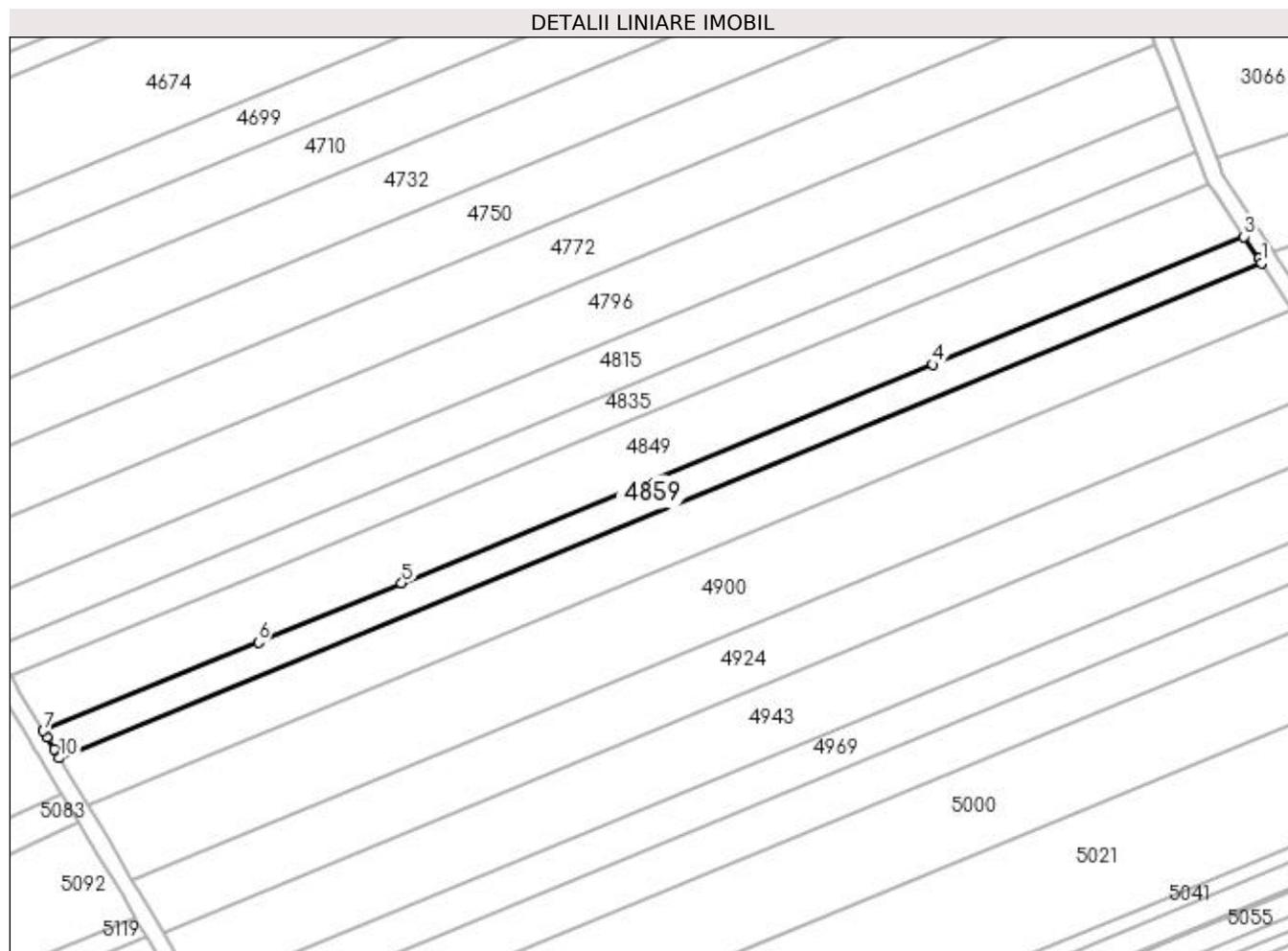
Inscrieri privind dezmembramintele dreptului de proprietate, drepturi reale de garanție și sarcini	Referințe
NU SUNT	

Anexa Nr. 1 La Partea I

Teren

Nr cadastral	Suprafața (mp)*	Observații / Referințe
	2.325	

* Suprafața este determinată în planul de proiecție Stereo 70.



Date referitoare la teren

Crt	Categorie folosință	Intra vilan	Suprafața (mp)	Tarla	Parcelă	Nr. topo	Observații / Referințe
1	arabil	NU	2.325	18	105	-	

Lungime Segmente

1) Valorile lungimilor segmentelor sunt obținute din proiecție în plan.

Punct început	X / Y	Punct sfârșit	X / Y	Lungime segment (** (m)
1	400.237,226 325.614,009	2	400.236,561 325.615,028	1.216
2	400.236,561 325.615,028	3	400.233,056 325.620,405	6.418
3	400.233,056 325.620,405	4	400.159,012 325.589,682	80.165
4	400.159,012 325.589,682	5	400.032,448 325.537,168	137.026
5	400.032,448 325.537,168	6	399.998,31 325.523,003	36.959

Punct început	X / Y	Punct sfârșit	X / Y	Lungime segment (** (m)
6	399.998,31 325.523,003	7	399.947,075 325.501,745	55.471
7	399.947,075 325.501,745	8	399.947,988 325.500,203	1.792
8	399.947,988 325.500,203	9	399.949,632 325.497,429	3.224
9	399.949,632 325.497,429	10	399.950,939 325.495,222	2.565
10	399.950,939 325.495,222	1	400.237,226 325.614,009	309.952

** Lungimile segmentelor sunt determinate în planul de proiecție Stereo 70 și sunt rotunjite la 1 milimetru.

*** Distanța dintre puncte este formată din segmente cumulate ce sunt mai mici decât valoarea 1 milimetru.

**DATE DESPRE IMOBILUL NR. 4872**

Oficiul de Cadastru și Publicitate Imobiliară DOLJ
Biroul de Cadastru și Publicitate Imobiliară Craiova

A. Partea I. Descrierea imobilului

TEREN Extravilan

Adresa: Jud. Dolj, T18, P162

Nr. Crt	Nr cadastral Nr. topografic	Suprafața* (mp)	Observații / Referințe
A1		3.768	Sector cadastral:14 Teren neimprejmuit;

B. Partea II. Proprietari și acte

Inscrieri privitoare la dreptul de proprietate și alte drepturi reale	Referințe
/	
Act Notarial nr. Certificat de mostenitor 34, din 24/09/2020 emis de NP OFELIA DRAGANCEA;	
B1	A1
Intabulare, drept de PROPRIETATE, dobandit prin Succesiune, cota actuala 1/1, cota initiala 1/1 1) MOTIRLAN MARIAN	

C. Partea III. SARCINI .

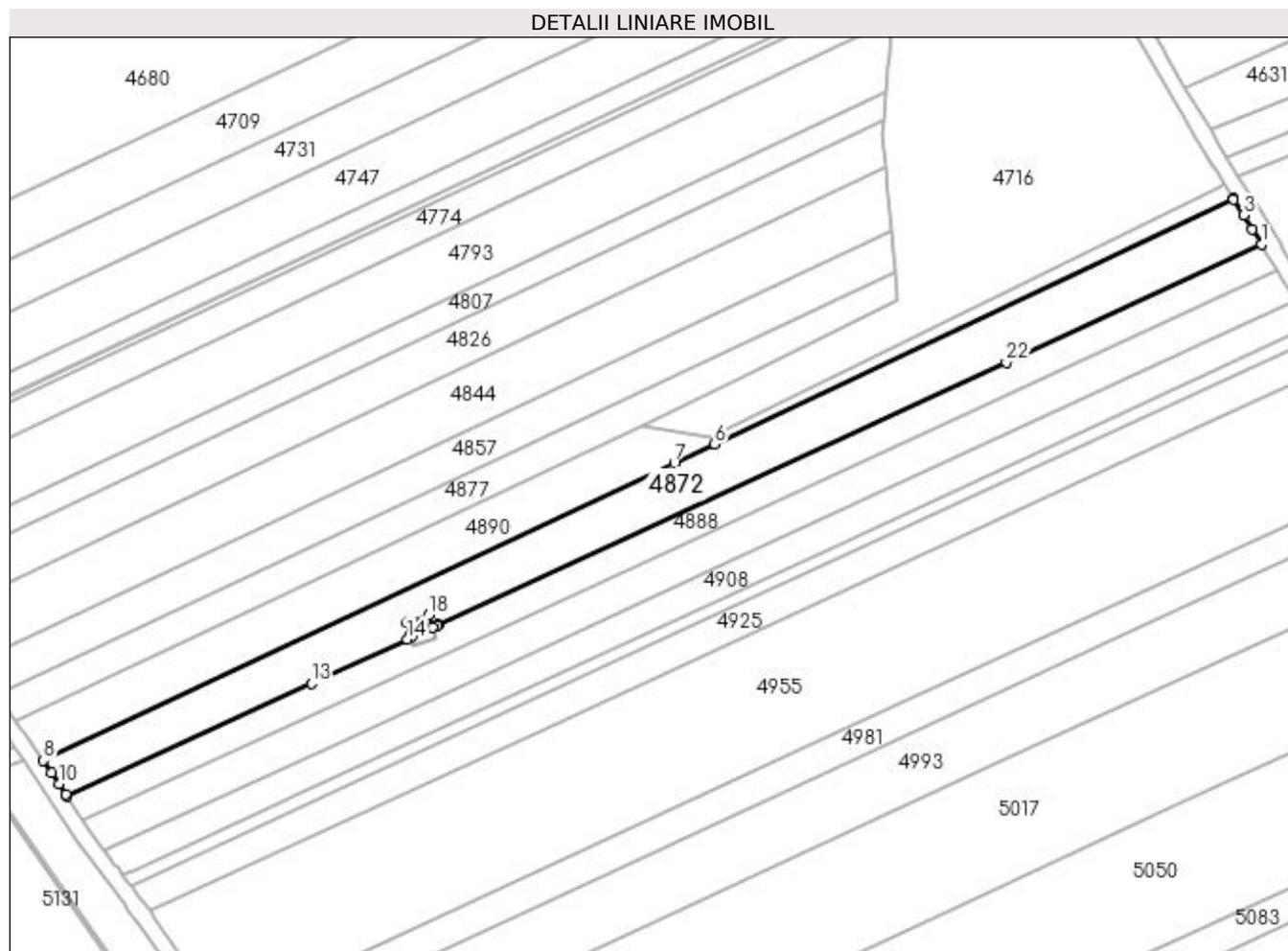
Inscrieri privind dezmembramintele dreptului de proprietate, drepturi reale de garanție și sarcini	Referințe
NU SUNT	

Anexa Nr. 1 La Partea I

Teren

Nr cadastral	Suprafața (mp)*	Observații / Referințe
	3.768	

* Suprafața este determinată în planul de proiecție Stereo 70.



Date referitoare la teren

Crt	Categorie folosință	Intra vilan	Suprafața (mp)	Tarla	Parcelă	Nr. topo	Observații / Referințe
1	arabil	NU	3.768	18	162	-	

Lungime Segmente

1) Valorile lungimilor segmentelor sunt obținute din proiecție în plan.

Punct început	X / Y	Punct sfârșit	X / Y	Lungime segment (** (m)
1	399.875,168 325.613,13	2	399.872,889 325.616,894	4.4
3	399.870,8 325.620,344	4	399.868,38 325.624,252	4.597
5	399.868,244 325.624,471	6	399.741,314 325.563,911	140.636
7	399.731,447 325.559,226	8	399.576,985 325.485,876	170.994
9	399.579,02 325.482,9	10	399.580,801 325.480,148	3.277

Punct început	X / Y	Punct sfârșit	X / Y	Lungime segment (** (m)
2	399.872,889 325.616,894	3	399.870,8 325.620,344	4.032
4	399.868,38 325.624,252	5	399.868,244 325.624,471	0.258
6	399.741,314 325.563,911	7	399.731,447 325.559,226	10.923
8	399.576,985 325.485,876	9	399.579,02 325.482,9	3.605
10	399.580,801 325.480,148	11	399.582,462 325.477,581	3.058

Punct început	X / Y	Punct sfârșit	X / Y	Lungime segment (** (m)
11	399.582,462 325.477,581	12	399.582,777 325.477,094	0.58
13	399.642,536 325.504,887	14	399.666,056 325.515,826	25.939
15	399.667,074 325.516,3	16	399.666,902 325.516,895	0.62
17	399.665,935 325.519,994	18	399.671,388 325.521,71	5.717
19	399.672,312 325.518,735	20	399.673,378 325.519,231	1.176
21	399.673,617 325.519,342	22	399.812,644 325.584,036	153.342

Punct început	X / Y	Punct sfârșit	X / Y	Lungime segment (** (m)
12	399.582,777 325.477,094	13	399.642,536 325.504,887	65.906
14	399.666,056 325.515,826	15	399.667,074 325.516,3	1.124
16	399.666,902 325.516,895	17	399.665,935 325.519,994	3.246
18	399.671,388 325.521,71	19	399.672,312 325.518,735	3.115
20	399.673,378 325.519,231	21	399.673,617 325.519,342	0.264
22	399.812,644 325.584,036	1	399.875,168 325.613,13	68.961

** Lungimile segmentelor sunt determinate în planul de proiecție Stereo 70 și sunt rotunjite la 1 milimetru.

*** Distanța dintre puncte este formată din segmente cumulate ce sunt mai mici decât valoarea 1 milimetru.

**DATE DESPRE IMOBILUL NR. 4877**

Oficiul de Cadastru și Publicitate Imobiliară DOLJ
Biroul de Cadastru și Publicitate Imobiliară Craiova

A. Partea I. Descrierea imobilului

TEREN Extravilan

Adresa: Jud. Dolj, T18, P164

Nr. Crt	Nr cadastral Nr. topografic	Suprafața* (mp)	Observații / Referințe
A1		1.815	Sector cadastral:14 Teren neimprejmuit;

B. Partea II. Proprietari și acte

Inscrieri privitoare la dreptul de proprietate și alte drepturi reale	Referințe
/	
Act Administrativ nr. Titlu de proprietate 314-44708, din 23/04/1996 emis de CJSIPT Dolj;	
B1	A1
Intabulare, drept de PROPRIETATE, dobândit prin Reconstituire, cota actuala 1/1, cota initiala 1/1 1) POPA ILIE	

C. Partea III. SARCINI .

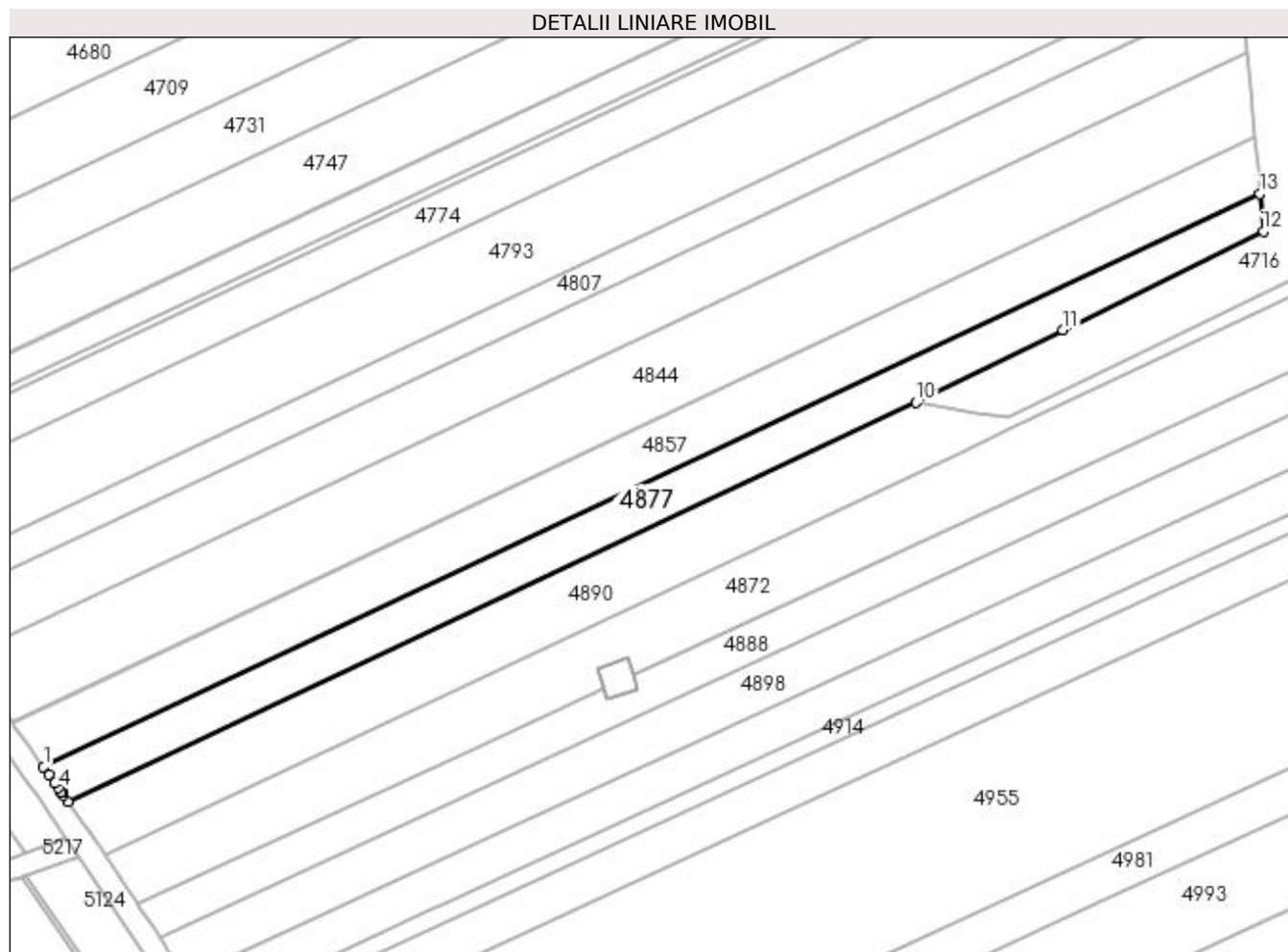
Inscrieri privind dezmembramintele dreptului de proprietate, drepturi reale de garanție și sarcini	Referințe
NU SUNT	

Anexa Nr. 1 La Partea I

Teren

Nr cadastral	Suprafața (mp)*	Observații / Referințe
	1.815	

* Suprafața este determinată în planul de proiecție Stereo 70.



Date referitoare la teren

Crt	Categorie folosință	Intra vilan	Suprafața (mp)	Tarla	Parcelă	Nr. topo	Observații / Referințe
1	arabil	NU	1.815	18	164	-	

Lungime Segmente

1) Valorile lungimilor segmentelor sunt obținute din proiecție în plan.

Punct început	X / Y	Punct sfârșit	X / Y	Lungime segment (** (m)
1	399.565,804 325.501,989	2	399.566,83 325.500,525	1.788
2	399.566,83 325.500,525	3	399.567,845 325.499,077	1.768
3	399.567,845 325.499,077	4	399.568,525 325.498,099	1.191
4	399.568,525 325.498,099	5	399.569,037 325.497,362	0.897
5	399.569,037 325.497,362	6	399.569,09 325.497,287	0.092

Punct început	X / Y	Punct sfârșit	X / Y	Lungime segment (** (m)
6	399.569,09 325.497,287	7	399.569,119 325.497,244	0.052
7	399.569,119 325.497,244	8	399.569,399 325.496,842	0.49
8	399.569,399 325.496,842	9	399.570,279 325.495,576	1.542
9	399.570,279 325.495,576	10	399.723,482 325.568,329	169.599
10	399.723,482 325.568,329	11	399.749,972 325.581,518	29.592
11	399.749,972 325.581,518	12	399.786,188 325.599,55	40.457
12	399.786,188 325.599,55	13	399.785,57 325.606,35	6.829
13	399.785,57 325.606,35	1	399.565,804 325.501,989	243.287

** Lungimile segmentelor sunt determinate în planul de proiecție Stereo 70 și sunt rotunjite la 1 milimetru.

*** Distanța dintre puncte este formată din segmente cumulate ce sunt mai mici decât valoarea 1 milimetru.

**DATE DESPRE IMOBILUL NR. 4880**

Oficiul de Cadastru și Publicitate Imobiliară DOLJ
Biroul de Cadastru și Publicitate Imobiliară Craiova

A. Partea I. Descrierea imobilului

TEREN Extravilan

Adresa: Jud. Dolj, T18, P106

Nr. Crt	Nr cadastral Nr. topografic	Suprafața* (mp)	Observații / Referințe
A1		4.030	Sector cadastral:14 Teren neimprejmuit;

B. Partea II. Proprietari și acte

Inscrieri privitoare la dreptul de proprietate și alte drepturi reale	Referințe
/	
Act Administrativ nr. Titlu de proprietate 1469-59556, din 17/02/1999 emis de CJSIPT Dolj;	
B1	A1
Intabulare, drept de PROPRIETATE, dobandit prin Reconstituire, cota actuala 1/1, cota initiala 1/1 1) BURTANESCU MARA	

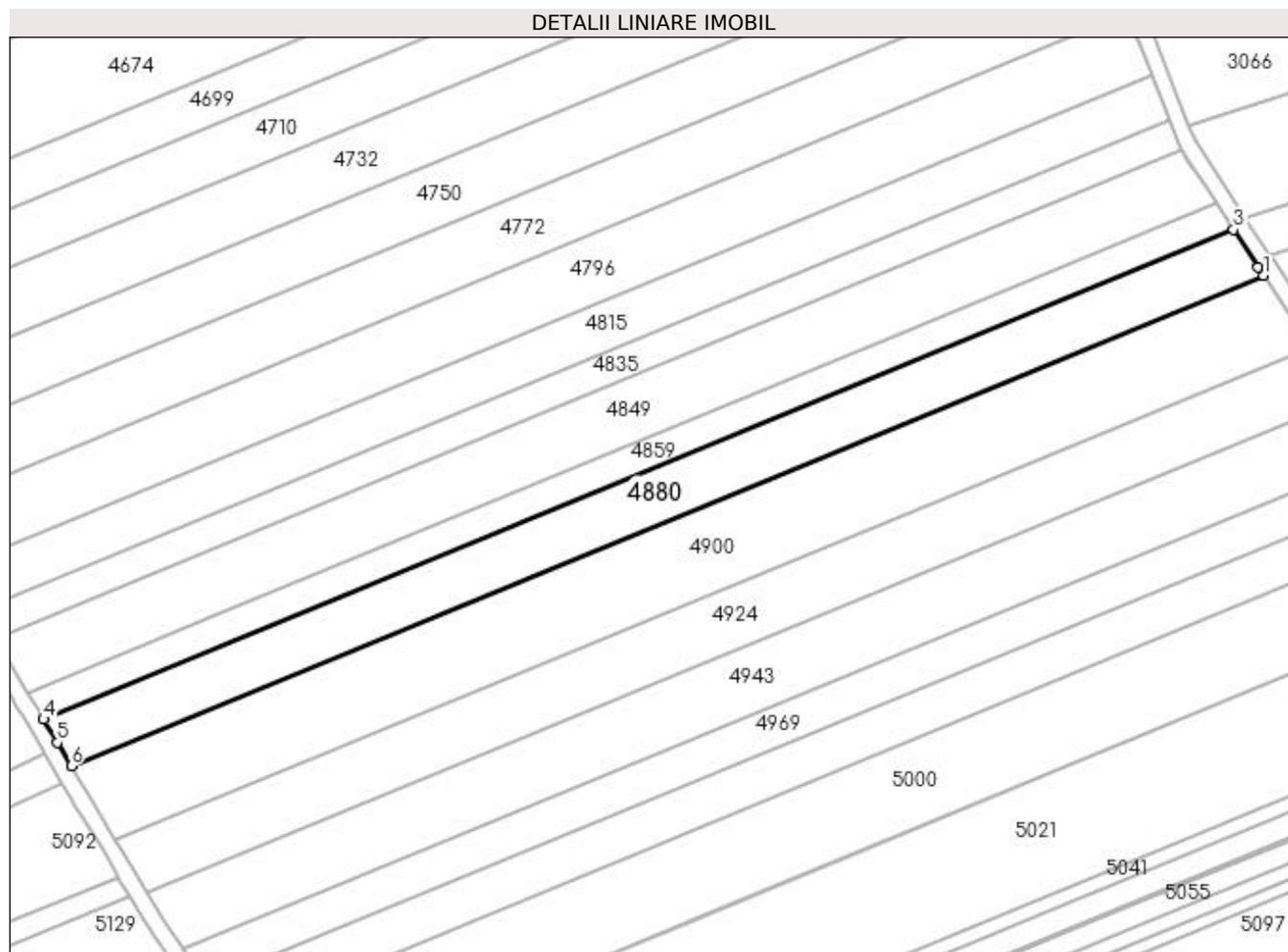
C. Partea III. SARCINI .

Inscrieri privind dezmembramintele dreptului de proprietate, drepturi reale de garanție și sarcini	Referințe
NU SUNT	

Anexa Nr. 1 La Partea I**Teren**

Nr cadastral	Suprafața (mp)*	Observații / Referințe
	4.030	

* Suprafața este determinată în planul de proiecție Stereo 70.

**Date referitoare la teren**

Crt	Categorie folosință	Intra vilan	Suprafața (mp)	Tarla	Parcelă	Nr. topo	Observații / Referințe
1	arabil	NU	4.030	18	106	-	

Lungime Segmente

1) Valorile lungimilor segmentelor sunt obținute din proiecție în plan.

Punct început	X / Y	Punct sfârșit	X / Y	Lungime segment (** (m)
1	400.244,442 325.602,94	2	400.243,178 325.604,879	2.315
2	400.243,178 325.604,879	3	400.237,226 325.614,009	10.899
3	400.237,226 325.614,009	4	399.950,939 325.495,222	309.952
4	399.950,939 325.495,222	5	399.954,263 325.489,613	6.52
5	399.954,263 325.489,613	6	399.957,628 325.483,933	6.601

Punct început	X / Y	Punct sfârșit	X / Y	Lungime segment (** (m)
6	399.957,628 325.483,933	1	400.244,442 325.602,94	310.524

** Lungimile segmentelor sunt determinate în planul de proiecție Stereo 70 și sunt rotunjite la 1 milimetru.

*** Distanța dintre puncte este formată din segmente cumulate ce sunt mai mici decât valoarea 1 milimetru.

**DATE DESPRE IMOBILUL NR. 4888**

Oficiul de Cadastru și Publicitate Imobiliară DOLJ
Biroul de Cadastru și Publicitate Imobiliară Craiova

A. Partea I. Descrierea imobilului

TEREN Extravilan

Adresa: Jud. Dolj, T18, P161

Nr. Crt	Nr cadastral Nr. topografic	Suprafața* (mp)	Observații / Referințe
A1		2.310	Sector cadastral:14 Teren neimprejmuit;

B. Partea II. Proprietari și acte

Inscrieri privitoare la dreptul de proprietate și alte drepturi reale	Referințe
/	
Act Administrativ nr. Titlu de proprietate 291-58989, din 18/04/1996 emis de CJSIPT Dolj;	
B1	A1
Intabulare, drept de PROPRIETATE, dobandit prin Reconstituire, cota actuala 1/1, cota initiala 1/1 1) MĂCIUCĂ ELENA	

C. Partea III. SARCINI .

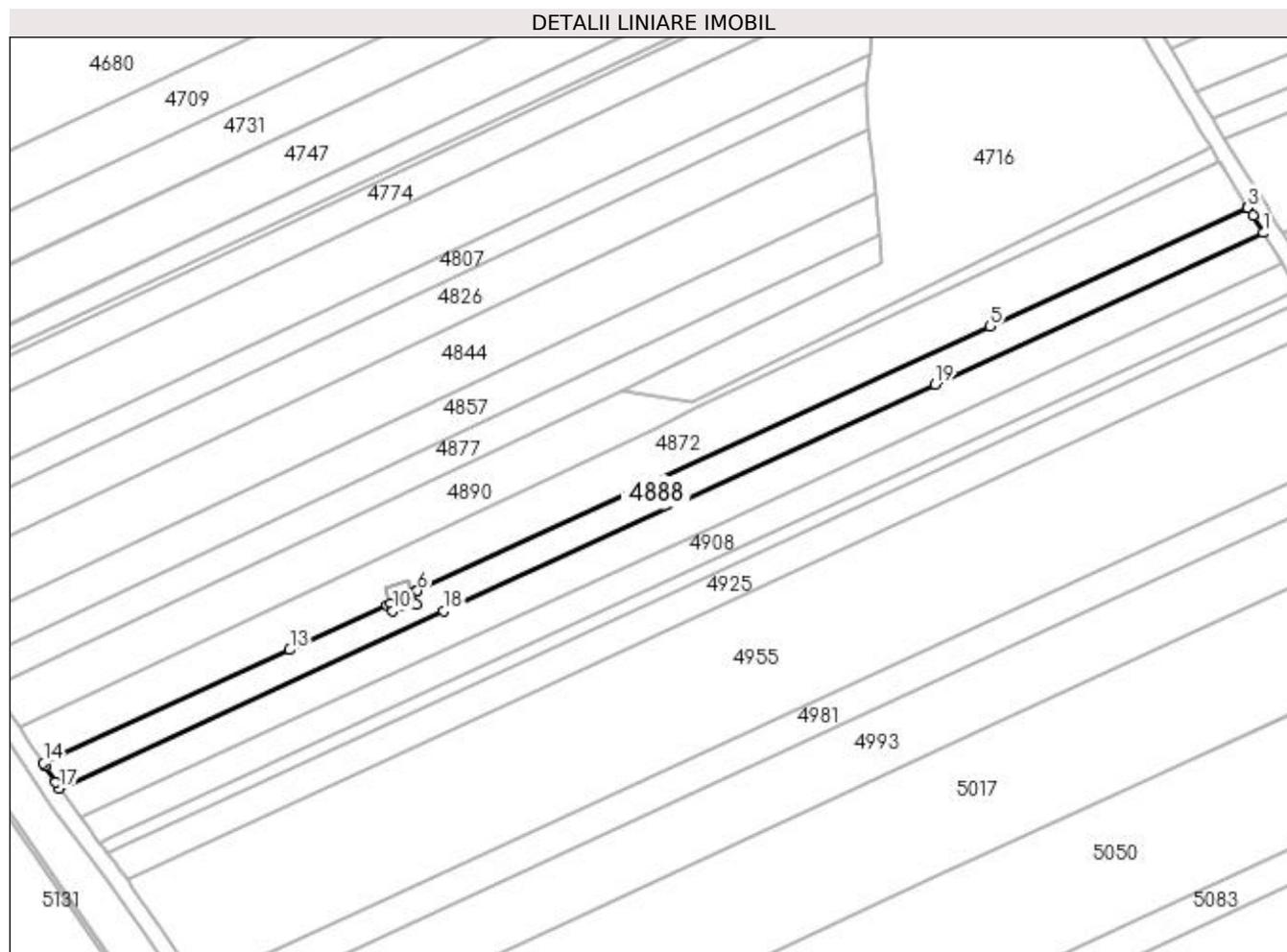
Inscrieri privind dezmembramintele dreptului de proprietate, drepturi reale de garanție și sarcini	Referințe
NU SUNT	

Anexa Nr. 1 La Partea I

Teren

Nr cadastral	Suprafața (mp)*	Observații / Referințe
	2.310	

* Suprafața este determinată în planul de proiecție Stereo 70.



Date referitoare la teren

Crt	Categorie folosință	Intra vilan	Suprafața (mp)	Tarla	Parcelă	Nr. topo	Observații / Referințe
1	arabil	NU	2.310	18	161	-	

Lungime Segmente

1) Valorile lungimilor segmentelor sunt obținute din proiecție în plan.

Punct început	X / Y	Punct sfârșit	X / Y	Lungime segment (** (m)
1	399.878,938 325.606,902	2	399.876,396 325.611,101	4.909
2	399.876,396 325.611,101	3	399.875,19 325.613,093	2.328
3	399.875,19 325.613,093	4	399.875,168 325.613,13	0.044
4	399.875,168 325.613,13	5	399.812,644 325.584,036	68.961
5	399.812,644 325.584,036	6	399.673,617 325.519,342	153.342

Punct început	X / Y	Punct sfârșit	X / Y	Lungime segment (** (m)
6	399.673,617 325.519,342	7	399.673,378 325.519,231	0.264
7	399.673,378 325.519,231	8	399.672,312 325.518,735	1.176
8	399.672,312 325.518,735	9	399.673,163 325.515,996	2.868
9	399.673,163 325.515,996	10	399.667,621 325.514,417	5.762
10	399.667,621 325.514,417	11	399.667,074 325.516,3	1.96
11	399.667,074 325.516,3	12	399.666,056 325.515,826	1.124
12	399.666,056 325.515,826	13	399.642,536 325.504,887	25.939
13	399.642,536 325.504,887	14	399.582,777 325.477,094	65.906
14	399.582,777 325.477,094	15	399.583,224 325.476,403	0.822
15	399.583,224 325.476,403	16	399.585,734 325.472,523	4.622
16	399.585,734 325.472,523	17	399.586,722 325.470,995	1.819
17	399.586,722 325.470,995	18	399.679,886 325.514,325	102.747
18	399.679,886 325.514,325	19	399.799,276 325.569,852	131.671
19	399.799,276 325.569,852	1	399.878,938 325.606,902	87.857

** Lungimile segmentelor sunt determinate în planul de proiecție Stereo 70 și sunt rotunjite la 1 milimetru.

*** Distanța dintre puncte este formată din segmente cumulate ce sunt mai mici decât valoarea 1 milimetru.

**DATE DESPRE IMOBILUL NR. 4890**

Oficiul de Cadastru și Publicitate Imobiliară DOLJ
Biroul de Cadastru și Publicitate Imobiliară Craiova

A. Partea I. Descrierea imobilului

TEREN Extravilan

Adresa: Jud. Dolj, T18, P163

Nr. Crt	Nr cadastral Nr. topografic	Suprafața* (mp)	Observații / Referințe
A1		2.475	Sector cadastral:14 Teren neimprejmuit;

B. Partea II. Proprietari și acte

Inscrieri privitoare la dreptul de proprietate și alte drepturi reale	Referințe
/	
Act Administrativ nr. Titlu de proprietate 460-59566, din 12/02/1997 emis de CJSIPT Dolj;	
B1	A1
Intabulare, drept de PROPRIETATE, dobandit prin Reconstituire, cota actuala 1/1, cota initiala 1/1 1) POPONETE IOANA	

C. Partea III. SARCINI .

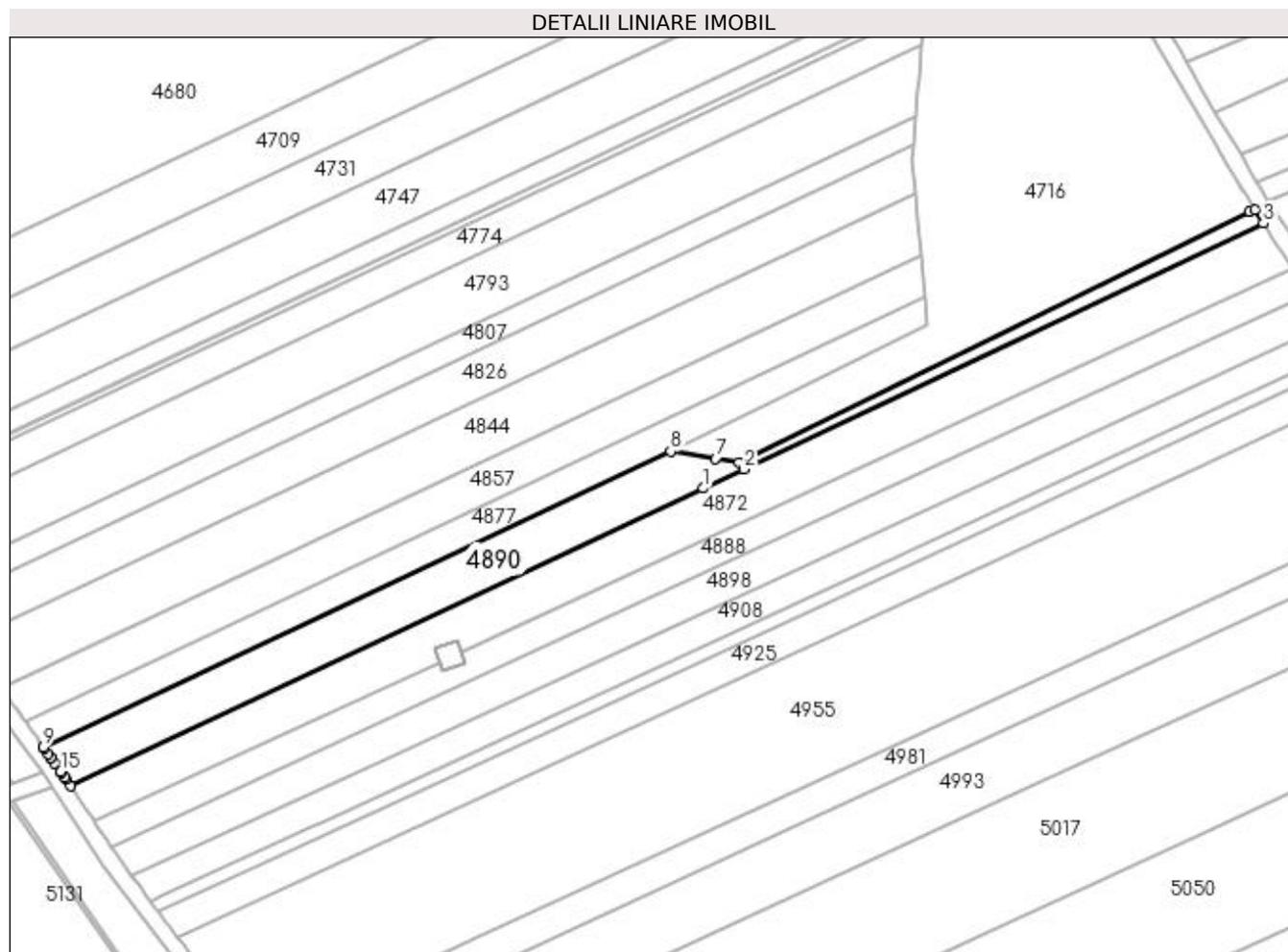
Inscrieri privind dezmembramintele dreptului de proprietate, drepturi reale de garanție și sarcini	Referințe
NU SUNT	

Anexa Nr. 1 La Partea I

Teren

Nr cadastral	Suprafața (mp)*	Observații / Referințe
	2.475	

* Suprafața este determinată în planul de proiecție Stereo 70.



Date referitoare la teren

Crt	Categorie folosință	Intra vilan	Suprafața (mp)	Tarla	Parcelă	Nr. topo	Observații / Referințe
1	arabil	NU	2.475	18	163	-	

Lungime Segmente

1) Valorile lungimilor segmentelor sunt obținute din proiecție în plan.

Punct început	X / Y	Punct sfârșit	X / Y	Lungime segment (** (m)
1	399.731,447 325.559,226	2	399.741,314 325.563,911	10.923
2	399.741,314 325.563,911	3	399.868,244 325.624,471	140.636
3	399.868,244 325.624,471	4	399.866,127 325.627,889	4.02
4	399.866,127 325.627,889	5	399.864,828 325.627,242	1.451
5	399.864,828 325.627,242	6	399.740,254 325.565,555	139.011

Punct început	X / Y	Punct sfârșit	X / Y	Lungime segment (** (m)
6	399.740,254 325.565,555	7	399.734,443 325.566,516	5.89
7	399.734,443 325.566,516	8	399.723,482 325.568,329	11.11
8	399.723,482 325.568,329	9	399.570,279 325.495,576	169.599
9	399.570,279 325.495,576	10	399.570,441 325.495,343	0.284
10	399.570,441 325.495,343	11	399.571,401 325.493,963	1.681
11	399.571,401 325.493,963	12	399.572,1 325.492,957	1.225
12	399.572,1 325.492,957	13	399.572,131 325.492,913	0.053
13	399.572,131 325.492,913	14	399.573,062 325.491,574	1.632
14	399.573,062 325.491,574	15	399.574,463 325.489,56	2.453
15	399.574,463 325.489,56	16	399.574,644 325.489,298	0.318
16	399.574,644 325.489,298	17	399.575,514 325.488,027	1.541
17	399.575,514 325.488,027	18	399.575,761 325.487,665	0.438
18	399.575,761 325.487,665	19	399.576,985 325.485,876	2.168
19	399.576,985 325.485,876	1	399.731,447 325.559,226	170.994

** Lungimile segmentelor sunt determinate în planul de proiecție Stereo 70 și sunt rotunjite la 1 milimetru.

*** Distanța dintre puncte este formată din segmente cumulate ce sunt mai mici decât valoarea 1 milimetru.

**DATE DESPRE IMOBILUL NR. 4898**

Oficiul de Cadastru și Publicitate Imobiliară DOLJ
Biroul de Cadastru și Publicitate Imobiliară Craiova

A. Partea I. Descrierea imobilului

TEREN Extravilan

Adresa: Jud. Dolj, T18, P160

Nr. Crt	Nr cadastral Nr. topografic	Suprafața* (mp)	Observații / Referințe
A1		2.818	Sector cadastral:14 Teren neimprejmuit;

B. Partea II. Proprietari și acte

Inscrieri privitoare la dreptul de proprietate și alte drepturi reale	Referințe
/	
Act Administrativ nr. Titlu de proprietate 471-59566, din 12/02/1997 emis de CJSIPT Dolj;	
B1	A1
Intabulare, drept de PROPRIETATE, dobândit prin Reconstituire, cota actuala 1/1, cota initiala 1/1	
1) PURCĂREA CONSTANTIN	
2) PURCĂREA ION	
3) PURCĂREA ION	

C. Partea III. SARCINI .

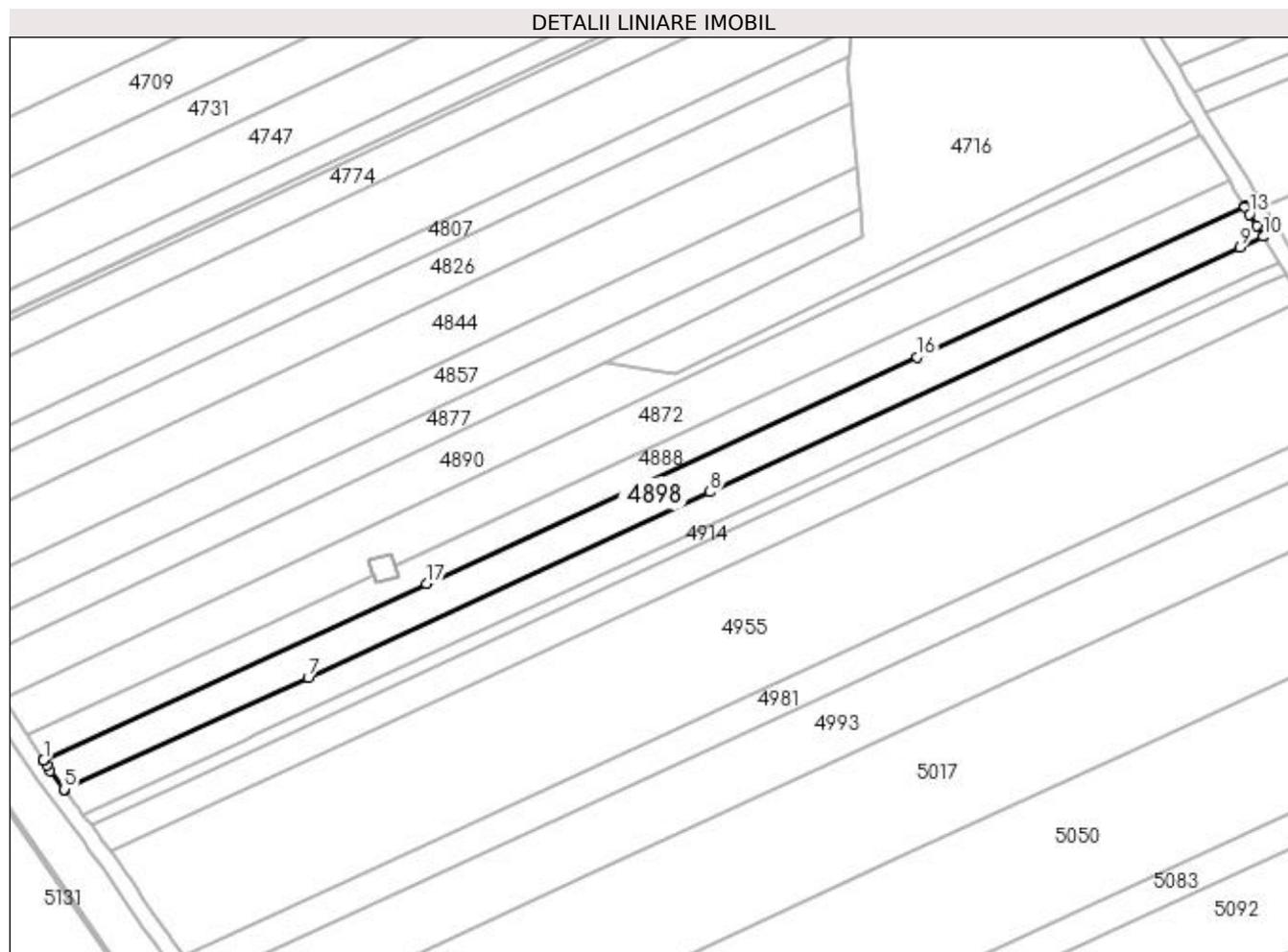
Inscrieri privind dezmembramentele dreptului de proprietate, drepturi reale de garanție și sarcini	Referințe
NU SUNT	

Anexa Nr. 1 La Partea I

Teren

Nr cadastral	Suprafața (mp)*	Observații / Referințe
	2.818	

* Suprafața este determinată în planul de proiecție Stereo 70.



Date referitoare la teren

Crt	Categorie folosință	Intra vilan	Suprafața (mp)	Tarla	Parcelă	Nr. topo	Observații / Referințe
1	arabil	NU	2.818	18	160	-	

Lungime Segmente

1) Valorile lungimilor segmentelor sunt obținute din proiecție în plan.

Punct început	X / Y	Punct sfârșit	X / Y	Lungime segment (** (m)
1	399.586,722 325.470,995	2	399.586,748 325.470,956	0.047
2	399.586,748 325.470,956	3	399.587,549 325.469,718	1.474
3	399.587,549 325.469,718	4	399.588,367 325.468,453	1.507
4	399.588,367 325.468,453	5	399.591,811 325.463,833	5.763
5	399.591,811 325.463,833	6	399.591,878 325.463,742	0.113

Punct început	X / Y	Punct sfârșit	X / Y	Lungime segment (** (m)
6	399.591,878 325.463,742	7	399.651,109 325.491,289	65.323
7	399.651,109 325.491,289	8	399.748,815 325.536,732	107.757
8	399.748,815 325.536,732	9	399.877,797 325.596,72	142.25
9	399.877,797 325.596,72	10	399.883,498 325.599,372	6.287
10	399.883,498 325.599,372	11	399.883,476 325.599,409	0.043
11	399.883,476 325.599,409	12	399.881,84 325.602,11	3.158
12	399.881,84 325.602,11	13	399.880,163 325.604,88	3.237
13	399.880,163 325.604,88	14	399.879,061 325.606,699	2.127
14	399.879,061 325.606,699	15	399.878,938 325.606,902	0.237
15	399.878,938 325.606,902	16	399.799,276 325.569,852	87.857
16	399.799,276 325.569,852	17	399.679,886 325.514,325	131.671
17	399.679,886 325.514,325	1	399.586,722 325.470,995	102.747

** Lungimile segmentelor sunt determinate în planul de proiecție Stereo 70 și sunt rotunjite la 1 milimetru.

*** Distanța dintre puncte este formată din segmente cumulate ce sunt mai mici decât valoarea 1 milimetru.

**DATE DESPRE IMOBILUL NR. 4900**

Oficiul de Cadastru și Publicitate Imobiliară DOLJ
Biroul de Cadastru și Publicitate Imobiliară Craiova

A. Partea I. Descrierea imobilului

TEREN Extravilan

Adresa: Jud. Dolj, T18, P107

Nr. Crt	Nr cadastral Nr. topografic	Suprafața* (mp)	Observații / Referințe
A1		6.410	Sector cadastral:14 Teren neimprejmuit;

B. Partea II. Proprietari și acte

Inscrieri privitoare la dreptul de proprietate și alte drepturi reale	Referințe
/	
Act Administrativ nr. Titlu de proprietate 273-58989, din 17/04/1996 emis de CJSIPT Dolj;	
B1	A1
Intabulare, drept de PROPRIETATE, dobândit prin Reconstituire, cota actuala 1/1, cota initiala 1/1 1) MAVRODIN STEFAN	

C. Partea III. SARCINI .

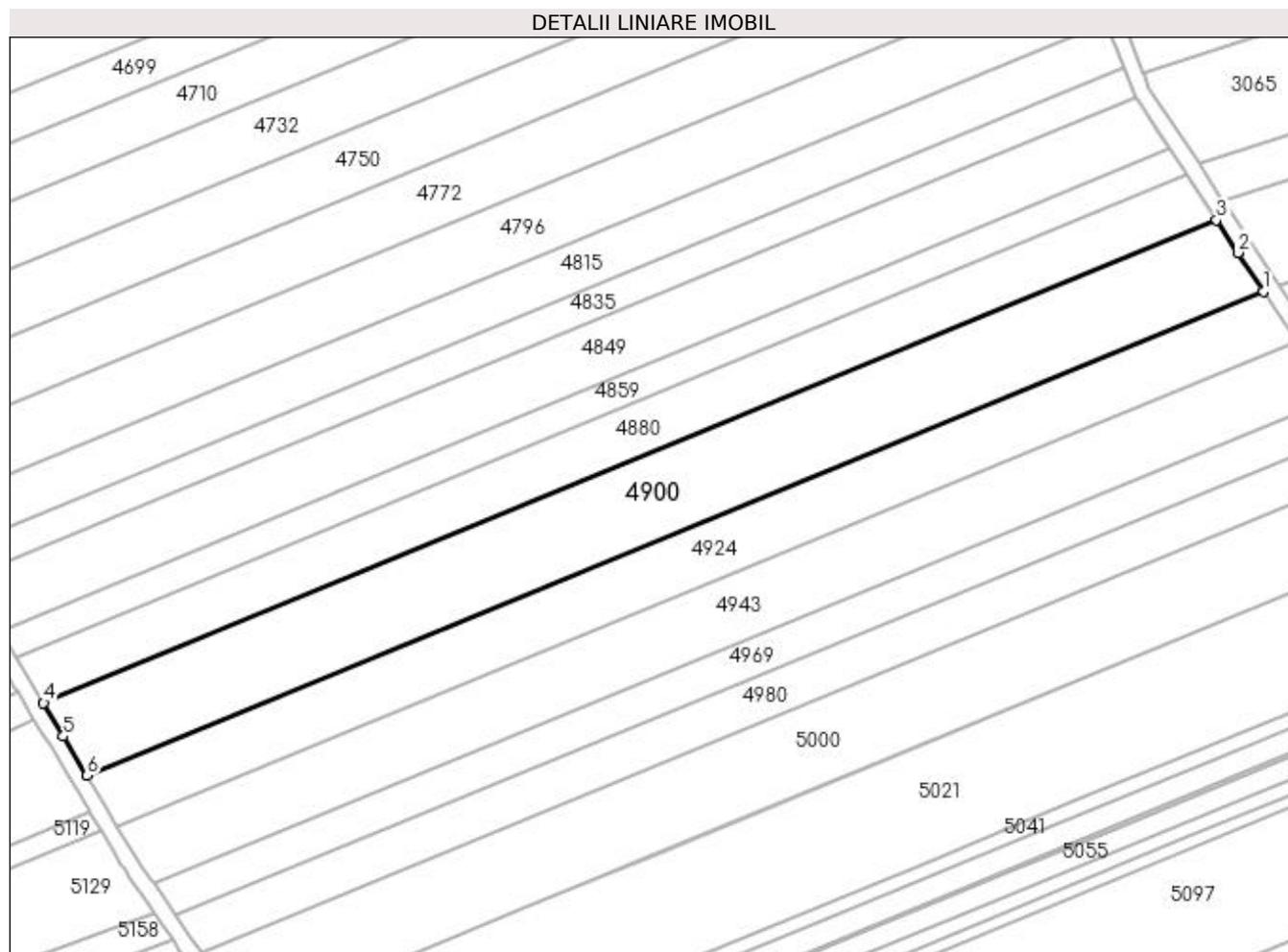
Inscrieri privind dezmembramintele dreptului de proprietate, drepturi reale de garanție și sarcini	Referințe
NU SUNT	

Anexa Nr. 1 La Partea I

Teren

Nr cadastral	Suprafața (mp)*	Observații / Referințe
	6.410	

* Suprafața este determinată în planul de proiecție Stereo 70.



Date referitoare la teren

Crt	Categorie folosință	Intra vilan	Suprafața (mp)	Tarla	Parcelă	Nr. topo	Observații / Referințe
1	arabil	NU	6.410	18	107	-	

Lungime Segmente

1) Valorile lungimilor segmentelor sunt obținute din proiecție în plan.

Punct început	X / Y	Punct sfârșit	X / Y	Lungime segment (** (m)
1	400.255,893 325.585,375	2	400.249,687 325.594,894	11.363
2	400.249,687 325.594,894	3	400.244,442 325.602,94	9.605
3	400.244,442 325.602,94	4	399.957,628 325.483,933	310.524
4	399.957,628 325.483,933	5	399.962,498 325.475,713	9.555
5	399.962,498 325.475,713	6	399.968,24 325.466,021	11.266

Punct început	X / Y	Punct sfârșit	X / Y	Lungime segment (** (m)
6	399.968,24 325.466,021	1	400.255,893 325.585,375	311.431

** Lungimile segmentelor sunt determinate în planul de proiecție Stereo 70 și sunt rotunjite la 1 milimetru.

*** Distanța dintre puncte este formată din segmente cumulate ce sunt mai mici decât valoarea 1 milimetru.

**DATE DESPRE IMOBILUL NR. 4908**

Oficiul de Cadastru și Publicitate Imobiliară DOLJ
 Biroul de Cadastru și Publicitate Imobiliară Craiova

A. Partea I. Descrierea imobilului

TEREN Extravilan

Adresa: Jud. Dolj, T18, P159

Nr. Crt	Nr cadastral Nr. topografic	Suprafața* (mp)	Observații / Referințe
A1		2.400	Sector cadastral:14 Teren neimprejmuit;

B. Partea II. Proprietari și acte

Inscrieri privitoare la dreptul de proprietate și alte drepturi reale	Referințe
/	
Act Administrativ nr. Titlu de proprietate 386-44708, din 09/01/1997 emis de CJSIPT Dolj (Adeverinta de notorietate nr.3393/26.10.2022, eliberata de Primaria Comunei Almaj);	
B1	A1
Intabulare, drept de PROPRIETATE, dobandit prin Reconstituire, cota actuala 1/1, cota initiala 1/1 1) BURGHIU PATRU DEFUNCT:Da	

C. Partea III. SARCINI .

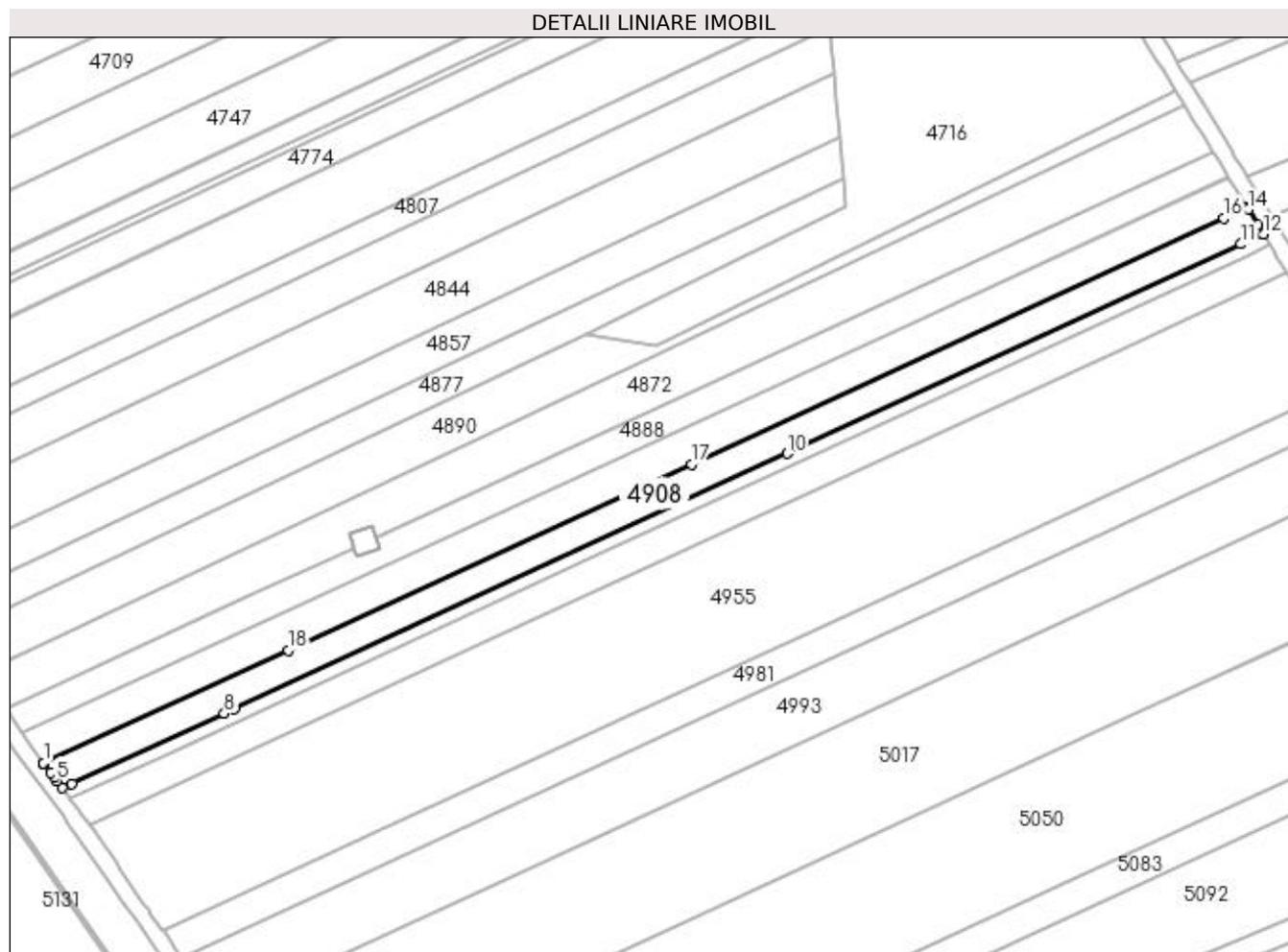
Inscrieri privind dezmembramintele dreptului de proprietate, drepturi reale de garanție și sarcini	Referințe
NU SUNT	

Anexa Nr. 1 La Partea I

Teren

Nr cadastral	Suprafața (mp)*	Observații / Referințe
	2.400	

* Suprafața este determinată în planul de proiecție Stereo 70.



Date referitoare la teren

Crt	Categorie folosință	Intra vilan	Suprafața (mp)	Tarla	Parcelă	Nr. topo	Observații / Referințe
1	arabil	NU	2.400	18	159	-	

Lungime Segmente

1) Valorile lungimilor segmentelor sunt obținute din proiecție în plan.

Punct început	X / Y	Punct sfârșit	X / Y	Lungime segment (** (m)
1	399.591,878 325.463,742	2	399.592,051 325.463,51	0.289
2	399.592,051 325.463,51	3	399.593,544 325.461,506	2.499
3	399.593,544 325.461,506	4	399.594,536 325.460,176	1.66
4	399.594,536 325.460,176	5	399.595,095 325.459,427	0.934
5	399.595,095 325.459,427	6	399.596,44 325.457,624	2.249

Punct început	X / Y	Punct sfârșit	X / Y	Lungime segment (** (m)
6	399.596,44 325.457,624	7	399.598,801 325.458,722	2.604
7	399.598,801 325.458,722	8	399.635,657 325.475,864	40.648
8	399.635,657 325.475,864	9	399.638,22 325.477,056	2.826
9	399.638,22 325.477,056	10	399.772,043 325.539,295	147.589
10	399.772,043 325.539,295	11	399.882,034 325.590,451	121.305
11	399.882,034 325.590,451	12	399.887,391 325.592,942	5.907
12	399.887,391 325.592,942	13	399.886,109 325.595,06	2.475
13	399.886,109 325.595,06	14	399.883,765 325.598,931	4.526
14	399.883,765 325.598,931	15	399.883,498 325.599,372	0.515
15	399.883,498 325.599,372	16	399.877,797 325.596,72	6.287
16	399.877,797 325.596,72	17	399.748,815 325.536,732	142.25
17	399.748,815 325.536,732	18	399.651,109 325.491,289	107.757
18	399.651,109 325.491,289	1	399.591,878 325.463,742	65.323

** Lungimile segmentelor sunt determinate în planul de proiecție Stereo 70 și sunt rotunjite la 1 milimetru.

*** Distanța dintre puncte este formată din segmente cumulate ce sunt mai mici decât valoarea 1 milimetru.

**DATE DESPRE IMOBILUL NR. 4914**

Oficiul de Cadastru și Publicitate Imobiliară DOLJ
Biroul de Cadastru și Publicitate Imobiliară Craiova

A. Partea I. Descrierea imobilului

TEREN Extravilan

Adresa: Jud. Dolj, T18, P158

Nr. Crt	Nr cadastral Nr. topografic	Suprafața* (mp)	Observații / Referințe
A1		1.000	Sector cadastral:14 Teren neimprejmuit;

B. Partea II. Proprietari și acte

Inscrieri privitoare la dreptul de proprietate și alte drepturi reale	Referințe
/	
Act Administrativ nr. Titlu de proprietate 327-44708, din 24/04/1996 emis de CJSIPT Dolj;	
B1	A1
Intabulare, drept de PROPRIETATE, dobandit prin Reconstituire, cota actuala 1/1, cota initiala 1/1	
1) BELU ANA	
2) MARIN ECATERINA	

C. Partea III. SARCINI .

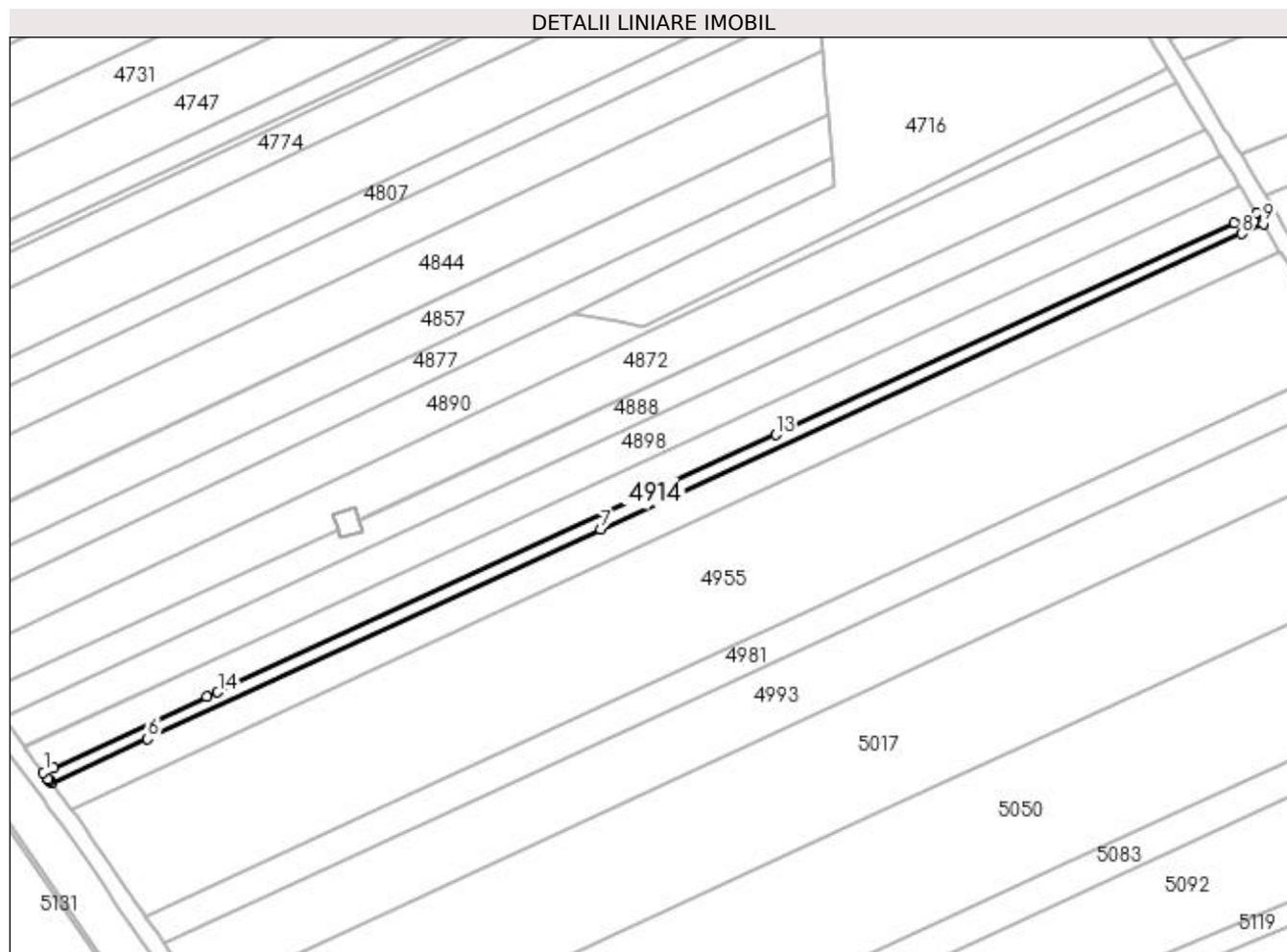
Inscrieri privind dezmembramintele dreptului de proprietate, drepturi reale de garanție și sarcini	Referințe
NU SUNT	

Anexa Nr. 1 La Partea I

Teren

Nr cadastral	Suprafața (mp)*	Observații / Referințe
	1.000	

* Suprafața este determinată în planul de proiecție Stereo 70.



Date referitoare la teren

Crt	Categorie folosință	Intra vilan	Suprafața (mp)	Tarla	Parcelă	Nr. topo	Observații / Referințe
1	arabil	NU	1.000	18	158	-	

Lungime Segmente

1) Valorile lungimilor segmentelor sunt obținute din proiecție în plan.

Punct început	X / Y	Punct sfârșit	X / Y	Lungime segment (** (m)
1	399.596,44 325.457,624	2	399.597,596 325.456,074	1.934
2	399.597,596 325.456,074	3	399.597,674 325.455,969	0.131
3	399.597,674 325.455,969	4	399.597,93 325.455,626	0.429
4	399.597,93 325.455,626	5	399.598,344 325.455,071	0.692
5	399.598,344 325.455,071	6	399.621,396 325.465,792	25.423

Punct început	X / Y	Punct sfârșit	X / Y	Lungime segment (** (m)
6	399.621,396 325.465,792	7	399.730,141 325.516,369	119.931
7	399.730,141 325.516,369	8	399.883,803 325.587,835	169.467
8	399.883,803 325.587,835	9	399.889,015 325.590,26	5.749
9	399.889,015 325.590,26	10	399.888,803 325.590,61	0.41
10	399.888,803 325.590,61	11	399.887,391 325.592,942	2.727
11	399.887,391 325.592,942	12	399.882,034 325.590,451	5.907
12	399.882,034 325.590,451	13	399.772,043 325.539,295	121.305
13	399.772,043 325.539,295	14	399.638,22 325.477,056	147.589
14	399.638,22 325.477,056	15	399.635,657 325.475,864	2.826
15	399.635,657 325.475,864	16	399.598,801 325.458,722	40.648
16	399.598,801 325.458,722	1	399.596,44 325.457,624	2.604

** Lungimile segmentelor sunt determinate în planul de proiecție Stereo 70 și sunt rotunjite la 1 milimetru.

*** Distanța dintre puncte este formată din segmente cumulate ce sunt mai mici decât valoarea 1 milimetru.

**DATE DESPRE IMOBILUL NR. 4924**

Oficiul de Cadastru și Publicitate Imobiliară DOLJ
Biroul de Cadastru și Publicitate Imobiliară Craiova

A. Partea I. Descrierea imobilului

TEREN Extravilan

Adresa: Jud. Dolj, T18, P108

Nr. Crt	Nr cadastral Nr. topografic	Suprafața* (mp)	Observații / Referințe
A1		4.500	Sector cadastral:14 Teren neimprejmuit;

B. Partea II. Proprietari și acte

Inscrieri privitoare la dreptul de proprietate și alte drepturi reale	Referințe
/	
Act Administrativ nr. Titlu de proprietate 1608-60677, din 20/02/2001 emis de CJSIPT Dolj;	
B1	A1
Intabulare, drept de PROPRIETATE, dobandit prin Reconstituire, cota actuala 1/1, cota initiala 1/1 1) MOTIRLAN ION	

C. Partea III. SARCINI .

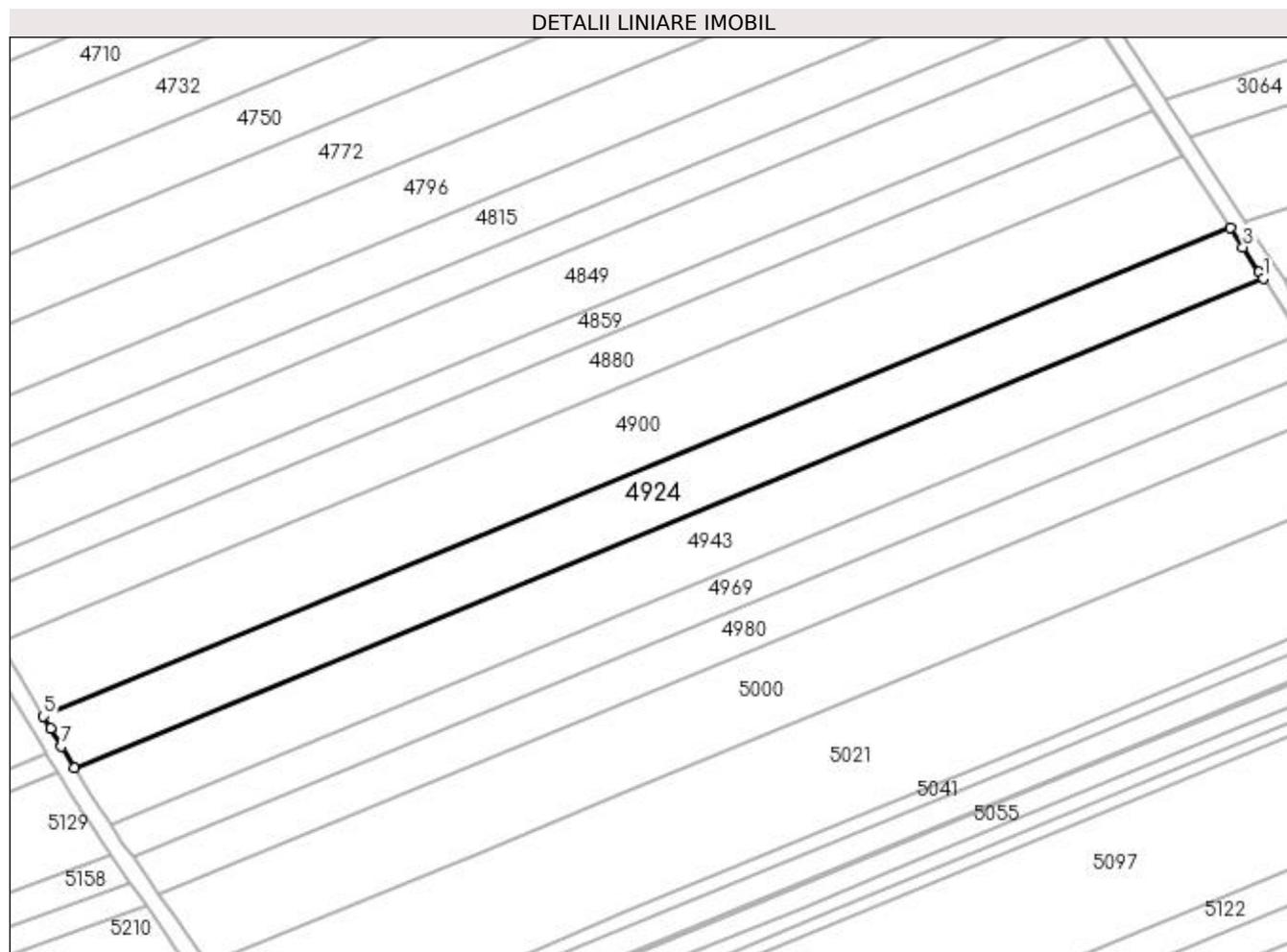
Inscrieri privind dezmembramintele dreptului de proprietate, drepturi reale de garanție și sarcini	Referințe
NU SUNT	

Anexa Nr. 1 La Partea I

Teren

Nr cadastral	Suprafața (mp)*	Observații / Referințe
	4.500	

* Suprafața este determinată în planul de proiecție Stereo 70.



Date referitoare la teren

Crt	Categorie folosință	Intra vilan	Suprafața (mp)	Tarla	Parcelă	Nr. topo	Observații / Referințe
1	arabil	NU	4.500	18	108	-	

Lungime Segmente

1) Valorile lungimilor segmentelor sunt obținute din proiecție în plan.

Punct început	X / Y	Punct sfârșit	X / Y	Lungime segment (** (m)
1	400.263,912 325.573,074	2	400.262,936 325.574,572	1.788
2	400.262,936 325.574,572	3	400.258,985 325.580,631	7.233
3	400.258,985 325.580,631	4	400.255,893 325.585,375	5.663
4	400.255,893 325.585,375	5	399.968,24 325.466,021	311.431
5	399.968,24 325.466,021	6	399.969,966 325.463,107	3.387

Punct început	X / Y	Punct sfârșit	X / Y	Lungime segment (** (m)
6	399.969,966 325.463,107	7	399.972,586 325.458,686	5.139
7	399.972,586 325.458,686	8	399.975,672 325.453,476	6.055
8	399.975,672 325.453,476	1	400.263,912 325.573,074	312.067

** Lungimile segmentelor sunt determinate în planul de proiecție Stereo 70 și sunt rotunjite la 1 milimetru.

*** Distanța dintre puncte este formată din segmente cumulate ce sunt mai mici decât valoarea 1 milimetru.

**DATE DESPRE IMOBILUL NR. 4925**

Oficiul de Cadastru și Publicitate Imobiliară DOLJ
Biroul de Cadastru și Publicitate Imobiliară Craiova

A. Partea I. Descrierea imobilului

TEREN Extravilan

Adresa: Jud. Dolj, T18, P157

Nr. Crt	Nr cadastral Nr. topografic	Suprafața* (mp)	Observații / Referințe
A1		2.475	Sector cadastral:14 Teren neimprejmuit;

B. Partea II. Proprietari și acte

Inscrieri privitoare la dreptul de proprietate și alte drepturi reale	Referințe
/	
Act Notarial nr. Act de partaj voluntar 1461, din 16/03/2021 emis de NP JIANU GEORGETA CRISTINA;	
B1	A1
Intabulare, drept de PROPRIETATE, dobandit prin lesire Din Indiviziune, cota actuala 1/1, cota initiala 1/1 1) UTOIU MARIAN	

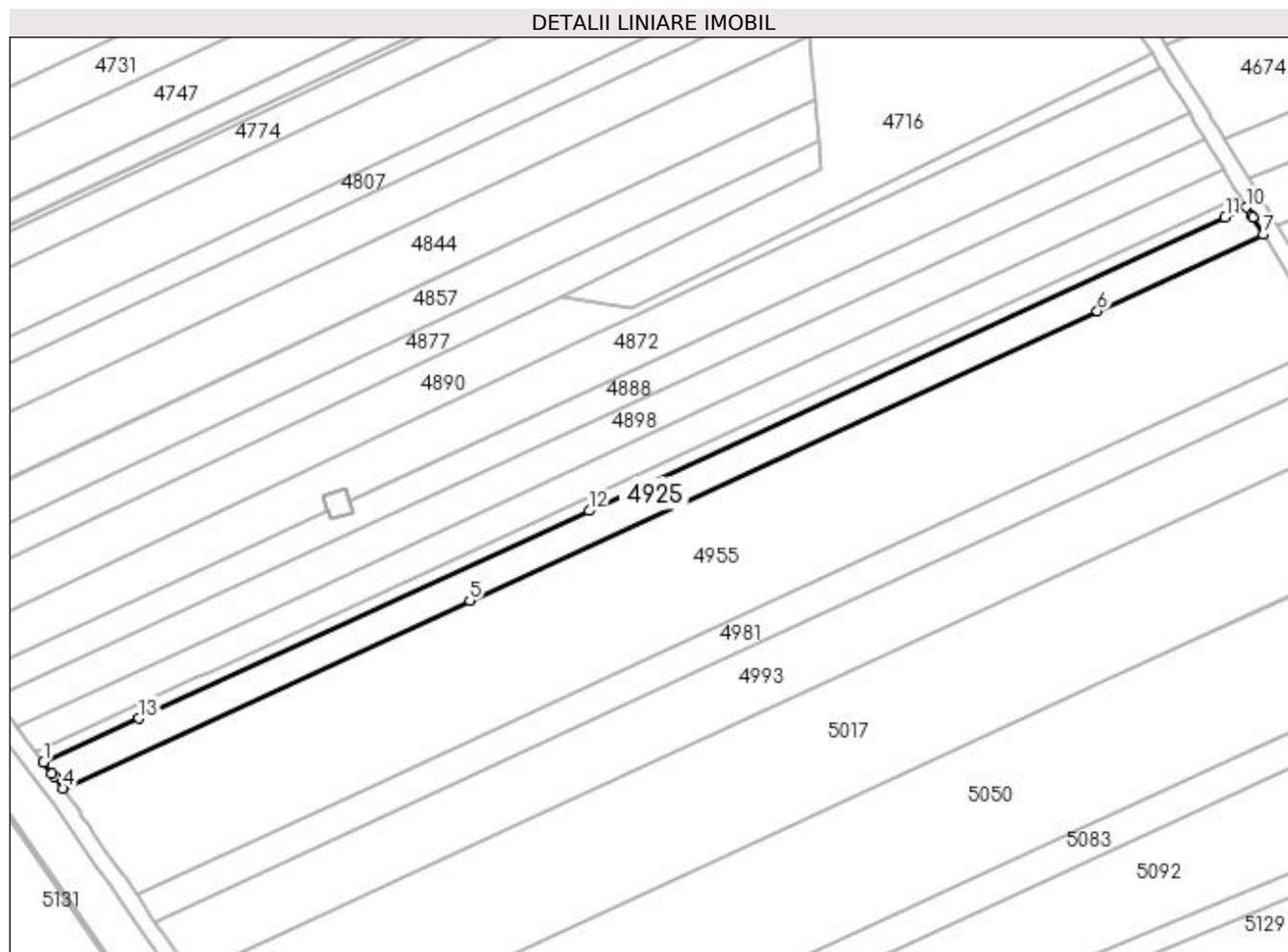
C. Partea III. SARCINI .

Inscrieri privind dezmembramintele dreptului de proprietate, drepturi reale de garanție și sarcini	Referințe
NU SUNT	

Anexa Nr. 1 La Partea I**Teren**

Nr cadastral	Suprafața (mp)*	Observații / Referințe
	2.475	

* Suprafața este determinată în planul de proiecție Stereo 70.

**Date referitoare la teren**

Crt	Categorie folosință	Intravilan	Suprafața (mp)	Tarla	Parcelă	Nr. topo	Observații / Referințe
1	arabil	NU	2.475	18	157	-	

Lungime Segmente

1) Valorile lungimilor segmentelor sunt obținute din proiecție în plan.

Punct început	X / Y	Punct sfârșit	X / Y	Lungime segment (** (m)
1	399.598,344 325.455,071	2	399.600,38 325.452,341	3.405
2	399.600,38 325.452,341	3	399.600,929 325.451,606	0.918
3	399.600,929 325.451,606	4	399.603,065 325.448,742	3.573
4	399.603,065 325.448,742	5	399.701,321 325.494,439	108.362
5	399.701,321 325.494,439	6	399.852,96 325.564,966	167.238

Punct început	X / Y	Punct sfârșit	X / Y	Lungime segment (** (m)
6	399.852,96 325.564,966	7	399.893,043 325.583,608	44.206
7	399.893,043 325.583,608	8	399.890,498 325.587,811	4.913
8	399.890,498 325.587,811	9	399.890,209 325.588,288	0.558
9	399.890,209 325.588,288	10	399.889,015 325.590,26	2.305
10	399.889,015 325.590,26	11	399.883,803 325.587,835	5.749
11	399.883,803 325.587,835	12	399.730,141 325.516,369	169.467
12	399.730,141 325.516,369	13	399.621,396 325.465,792	119.931
13	399.621,396 325.465,792	1	399.598,344 325.455,071	25.423

** Lungimile segmentelor sunt determinate în planul de proiecție Stereo 70 și sunt rotunjite la 1 milimetru.

*** Distanța dintre puncte este formată din segmente cumulate ce sunt mai mici decât valoarea 1 milimetru.

**DATE DESPRE IMOBILUL NR. 4930**

Oficiul de Cadastru și Publicitate Imobiliară DOLJ
Biroul de Cadastru și Publicitate Imobiliară Craiova

A. Partea I. Descrierea imobilului

TEREN Extravilan

Nr. CF vechi:509
Nr. cadastral vechi:760

Adresa: Jud. Dolj, T18, P161,162

Nr. Crt	Nr cadastral Nr. topografic	Suprafata* (mp)	Observatii / Referinte
A1	30272	34	Sector cadastral:14 Teren neimprejmuit;

Construcții

Crt	Nr cadastral Nr. topografic	Adresa	Observatii / Referinte
A1.1	30272-C1	Jud. Dolj	Nr. niveluri:1; S. construita la sol:34 mp; S. construita desfasurata:34 mp; C1-STILP- 418 LEA cu Sc-34mp

B. Partea II. Proprietari și acte

Inscrieri privitoare la dreptul de proprietate și alte drepturi reale		Referințe
19629 / 19/03/2008		
H.G. nr. 2060 , din 24/11/2004 emis de GUVERNUL ROMANIEI;		
B1	Intabulare, drept de PROPRIETATE, dobandit prin Lege, cota actuala 1/1, cota initiala 1/1 1) STATUL ROMAN , CIF:9999999999999 <i>OBSERVATII: (provenita din conversia CF 509)</i>	A1, A1.1

C. Partea III. SARCINI

Inscrieri privind dezmembramintele dreptului de proprietate, drepturi reale de garanție și sarcini		Referințe
19629 / 19/03/2008		
Contract Concesiune nr. 1 , din 01/01/2004 emis de M.E.C. (act aditional nr. 2/2006);		
C1	Intabulare, drept de CONCESIUNE pentru o perioada de 49 ani incepand cu data de 29.06.2004, dobandit prin Conventie, cota actuala 1/1, cota initiala 1/1 1) CNTEE -TRANSELECTRICA SA SUCURSALA TRANSPORT CRAIOVA , CIF:9999999999999 <i>OBSERVATII: (provenita din conversia CF 509)</i>	A1, A1.1

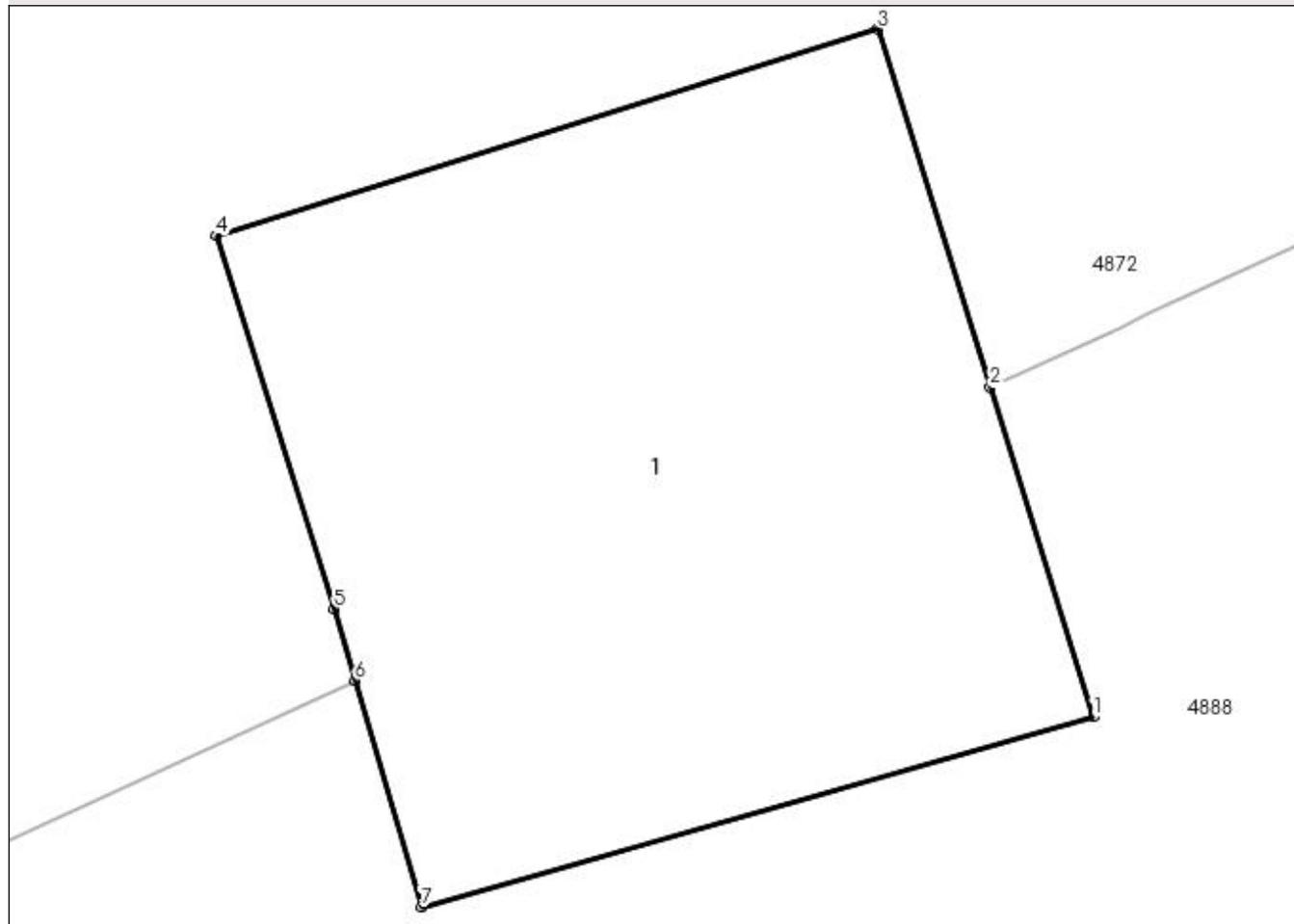
Anexa Nr. 1 La Partea I

Teren

Nr cadastral	Suprafața (mp)*	Observații / Referințe
30272	34	

* Suprafața este determinată în planul de proiecție Stereo 70.

DETALII LINIARE IMOBIL



Date referitoare la teren

Crt	Categorie folosință	Intra vilan	Suprafața (mp)	Tarla	Parcelă	Nr. topo	Observații / Referințe
1	curți constructii	NU	34	18	161,162	-	

Date referitoare la construcții

Crt	Număr	Destinație construcție	Supraf. (mp)	Situație juridică	Observații / Referințe
A1.1	30272-C1	construcții industriale și edilitare	34	Cu acte	Nr. niveluri:1; S. construita la sol:34 mp; S. construita desfasurata:34 mp; C1-STILP- 418 LEA cu Sc-34mp

Lungime Segmente

1) Valorile lungimilor segmentelor sunt obținute din proiecție în plan.

Punct început	X / Y	Punct sfârșit	X / Y	Lungime segment (** (m)
1	399.673,163 325.515,996	2	399.672,312 325.518,735	2.868
2	399.672,312 325.518,735	3	399.671,388 325.521,71	3.115
3	399.671,388 325.521,71	4	399.665,935 325.519,994	5.717

Punct început	X / Y	Punct sfârșit	X / Y	Lungime segment (** (m)
4	399.665,935 325.519,994	5	399.666,902 325.516,895	3.246
5	399.666,902 325.516,895	6	399.667,074 325.516,3	0.62
6	399.667,074 325.516,3	7	399.667,621 325.514,417	1.96
7	399.667,621 325.514,417	1	399.673,163 325.515,996	5.762

** Lungimile segmentelor sunt determinate în planul de proiecție Stereo 70 și sunt rotunjite la 1 milimetru.

*** Distanța dintre puncte este formată din segmente cumulate ce sunt mai mici decât valoarea 1 milimetru.

**DATE DESPRE IMOBILUL NR. 4943**

Oficiul de Cadastru și Publicitate Imobiliară DOLJ
Biroul de Cadastru și Publicitate Imobiliară Craiova

A. Partea I. Descrierea imobilului

TEREN Extravilan

Adresa: Jud. Dolj, T18, P109

Nr. Crt	Nr cadastral Nr. topografic	Suprafața* (mp)	Observații / Referințe
A1		5.100	Sector cadastral:14 Teren neimprejmuit;

B. Partea II. Proprietari și acte

Inscrieri privitoare la dreptul de proprietate și alte drepturi reale	Referințe
/	
Act Notarial nr. Certificat de mostenitor 195, din 12/10/1998 emis de NP Cernobai Emil;	
B1	A1
Intabulare, drept de PROPRIETATE, dobandit prin Succesiune, cota actuala 1/1, cota initiala 1/1 1) MARINOIU MATEIAS DEFUNCT:Da	

C. Partea III. SARCINI .

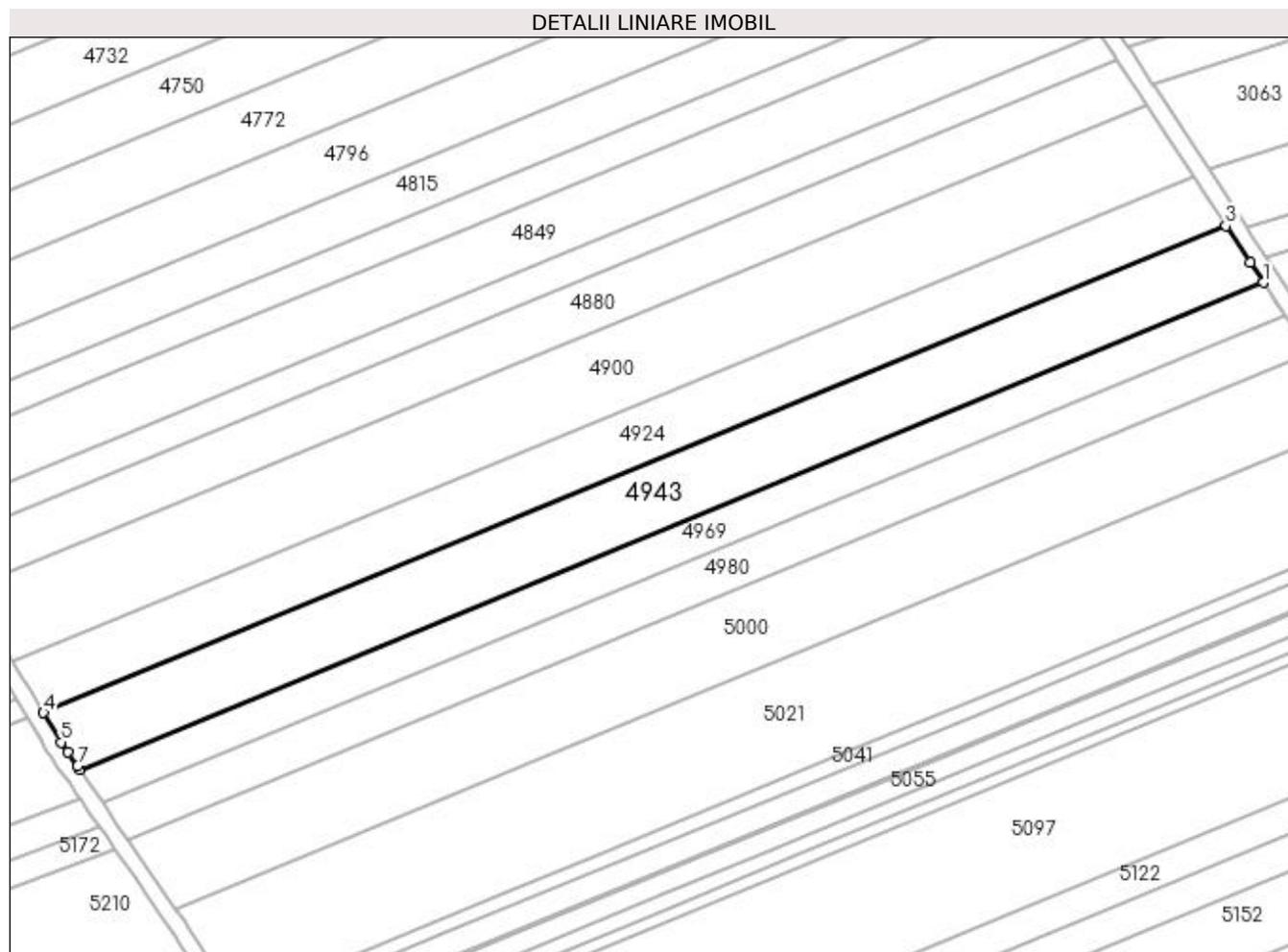
Inscrieri privind dezmembramintele dreptului de proprietate, drepturi reale de garanție și sarcini	Referințe
NU SUNT	

Anexa Nr. 1 La Partea I

Teren

Nr cadastral	Suprafața (mp)*	Observații / Referințe
	5.100	

* Suprafața este determinată în planul de proiecție Stereo 70.



Date referitoare la teren

Crt	Categorie folosință	Intra vilan	Suprafața (mp)	Tarla	Parcelă	Nr. topo	Observații / Referințe
1	arabil	NU	5.100	18	109	-	

Lungime Segmente

1) Valorile lungimilor segmentelor sunt obținute din proiecție în plan.

Punct început	X / Y	Punct sfârșit	X / Y	Lungime segment (** (m)
1	400.272,984 325.559,158	2	400.269,789 325.564,059	5.851
2	400.269,789 325.564,059	3	400.263,912 325.573,074	10.762
3	400.263,912 325.573,074	4	399.975,672 325.453,476	312.067
4	399.975,672 325.453,476	5	399.979,959 325.446,241	8.41
5	399.979,959 325.446,241	6	399.981,66 325.443,754	3.013

Punct început	X / Y	Punct sfârșit	X / Y	Lungime segment (** (m)
6	399.981,66 325.443,754	7	399.983,964 325.440,385	4.081
7	399.983,964 325.440,385	8	399.984,576 325.439,49	1.084
8	399.984,576 325.439,49	1	400.272,984 325.559,158	312.249

** Lungimile segmentelor sunt determinate în planul de proiecție Stereo 70 și sunt rotunjite la 1 milimetru.

*** Distanța dintre puncte este formată din segmente cumulate ce sunt mai mici decât valoarea 1 milimetru.

**DATE DESPRE IMOBILUL NR. 4955**

Oficiul de Cadastru și Publicitate Imobiliară DOLJ
Biroul de Cadastru și Publicitate Imobiliară Craiova

A. Partea I. Descrierea imobilului

TEREN Extravilan

Adresa: Jud. Dolj, T18, P156

Nr. Crt	Nr cadastral Nr. topografic	Suprafața* (mp)	Observații / Referințe
A1		9.900	Sector cadastral:14 Teren neimprejmuit;

B. Partea II. Proprietari și acte

Inscrieri privitoare la dreptul de proprietate și alte drepturi reale	Referințe
/	
Act Administrativ nr. Titlu de proprietate 311-44708, din 22/04/1996 emis de CJSIPT Dolj;	
B1	A1
Intabulare, drept de PROPRIETATE, dobandit prin Reconstituire, cota actuala 1/1, cota initiala 1/1 1) CROITORU GHEORGHE	

C. Partea III. SARCINI .

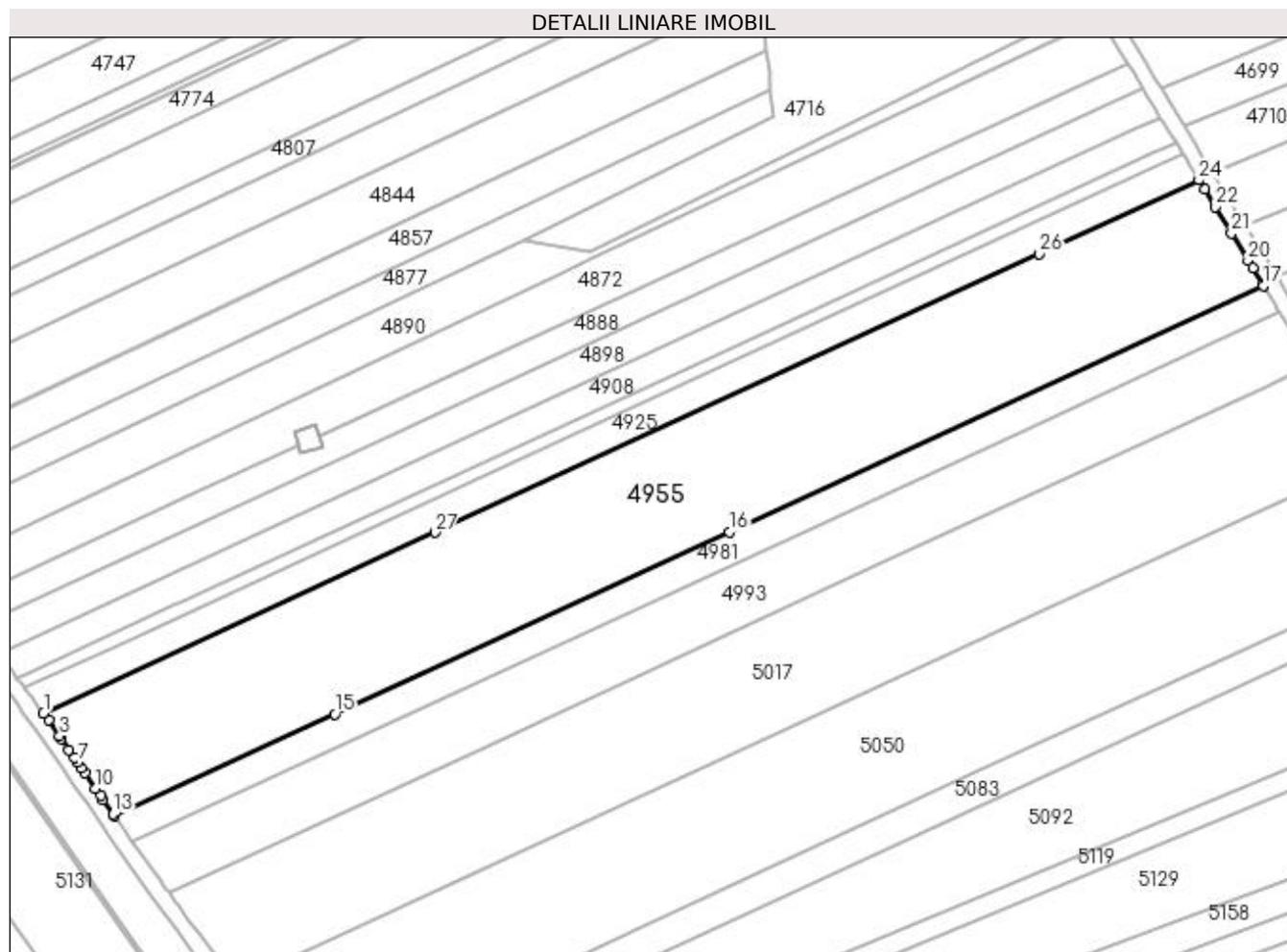
Inscrieri privind dezmembramintele dreptului de proprietate, drepturi reale de garanție și sarcini	Referințe
NU SUNT	

Anexa Nr. 1 La Partea I

Teren

Nr cadastral	Suprafața (mp)*	Observații / Referințe
	9.900	

* Suprafața este determinată în planul de proiecție Stereo 70.



Date referitoare la teren

Crt	Categorie folosință	Intra vilan	Suprafața (mp)	Tarla	Parcelă	Nr. topo	Observații / Referințe
1	arabil	NU	9.900	18	156	-	

Lungime Segmente

1) Valorile lungimilor segmentelor sunt obținute din proiecție în plan.

Punct început	X / Y	Punct sfârșit	X / Y	Lungime segment (** (m)
1	399.603,065 325.448,742	2	399.604,33 325.447,047	2.115
3	399.607,109 325.442,926	4	399.607,529 325.442,303	0.751
5	399.609,427 325.439,49	6	399.610,722 325.437,571	2.315
7	399.611,56 325.436,35	8	399.612,562 325.434,891	1.769
9	399.613,434 325.433,619	10	399.616,181 325.429,618	4.853

Punct început	X / Y	Punct sfârșit	X / Y	Lungime segment (** (m)
2	399.604,33 325.447,047	3	399.607,109 325.442,926	4.971
4	399.607,529 325.442,303	5	399.609,427 325.439,49	3.393
6	399.610,722 325.437,571	7	399.611,56 325.436,35	1.482
8	399.612,562 325.434,891	9	399.613,434 325.433,619	1.542
10	399.616,181 325.429,618	11	399.617,387 325.427,861	2.13

Punct început	X / Y	Punct sfârșit	X / Y	Lungime segment (** (m)
11	399.617,387 325.427,861	12	399.618,067 325.426,863	1.208
13	399.620,572 325.423,188	14	399.620,852 325.422,776	0.498
15	399.676,218 325.448,526	16	399.775,215 325.494,569	109.181
17	399.909,218 325.556,892	18	399.909,087 325.557,11	0.254
19	399.906,56 325.561,283	20	399.905,407 325.563,187	2.225
21	399.901,216 325.570,108	22	399.897,161 325.576,806	7.83
23	399.894,493 325.581,213	24	399.893,07 325.583,563	2.747
25	399.893,043 325.583,608	26	399.852,96 325.564,966	44.206
27	399.701,321 325.494,439	1	399.603,065 325.448,742	108.362

Punct început	X / Y	Punct sfârșit	X / Y	Lungime segment (** (m)
12	399.618,067 325.426,863	13	399.620,572 325.423,188	4.447
14	399.620,852 325.422,776	15	399.676,218 325.448,526	61.061
16	399.775,215 325.494,569	17	399.909,218 325.556,892	147.787
18	399.909,087 325.557,11	19	399.906,56 325.561,283	4.879
20	399.905,407 325.563,187	21	399.901,216 325.570,108	8.092
22	399.897,161 325.576,806	23	399.894,493 325.581,213	5.151
24	399.893,07 325.583,563	25	399.893,043 325.583,608	0.052
26	399.852,96 325.564,966	27	399.701,321 325.494,439	167.238

** Lungimile segmentelor sunt determinate în planul de proiecție Stereo 70 și sunt rotunjite la 1 milimetru.

*** Distanța dintre puncte este formată din segmente cumulate ce sunt mai mici decât valoarea 1 milimetru.

**DATE DESPRE IMOBILUL NR. 4969**

Oficiul de Cadastru și Publicitate Imobiliară DOLJ
 Biroul de Cadastru și Publicitate Imobiliară Craiova

A. Partea I. Descrierea imobilului

TEREN Extravilan

Adresa: Jud. Dolj, T18, P110

Nr. Crt	Nr cadastral Nr. topografic	Suprafața* (mp)	Observații / Referințe
A1		2.950	Sector cadastral:14 Teren neimprejmuit;

B. Partea II. Proprietari și acte

Inscrieri privitoare la dreptul de proprietate și alte drepturi reale		Referințe
/		
Act Notarial nr. Certificat de mostenitor 77, din 15/05/2003 emis de NP Dragusin Mircea;		
B1	Intabulare, drept de PROPRIETATE, dobandit prin Succesiune, cota actuala 8/32, cota initiala 8/32 1) VADUVESCU IOANA DEFUNCT:Da	A1
B2	Intabulare, drept de PROPRIETATE, dobandit prin Succesiune, cota actuala 8/32, cota initiala 8/32 1) VADUVESCU MARIA	A1
B3	Intabulare, drept de PROPRIETATE, dobandit prin Succesiune, cota actuala 8/32, cota initiala 8/32 1) VADUVESCU MIRCEA	A1
Act Notarial nr. Certificat de mostenitor 47, din 01/06/2007 emis de NP Papa Eugenia;		
B4	Intabulare, drept de PROPRIETATE, dobandit prin Succesiune, cota actuala 2/32, cota initiala 2/32 1) VADUVESCU ECATERINA	A1
B5	Intabulare, drept de PROPRIETATE, dobandit prin Succesiune, cota actuala 3/32, cota initiala 3/32 1) CHIRITA VICTORIA	A1
B6	Intabulare, drept de PROPRIETATE, dobandit prin Succesiune, cota actuala 3/32, cota initiala 3/32 1) IONICA-VADUVESCU MIRELA	A1

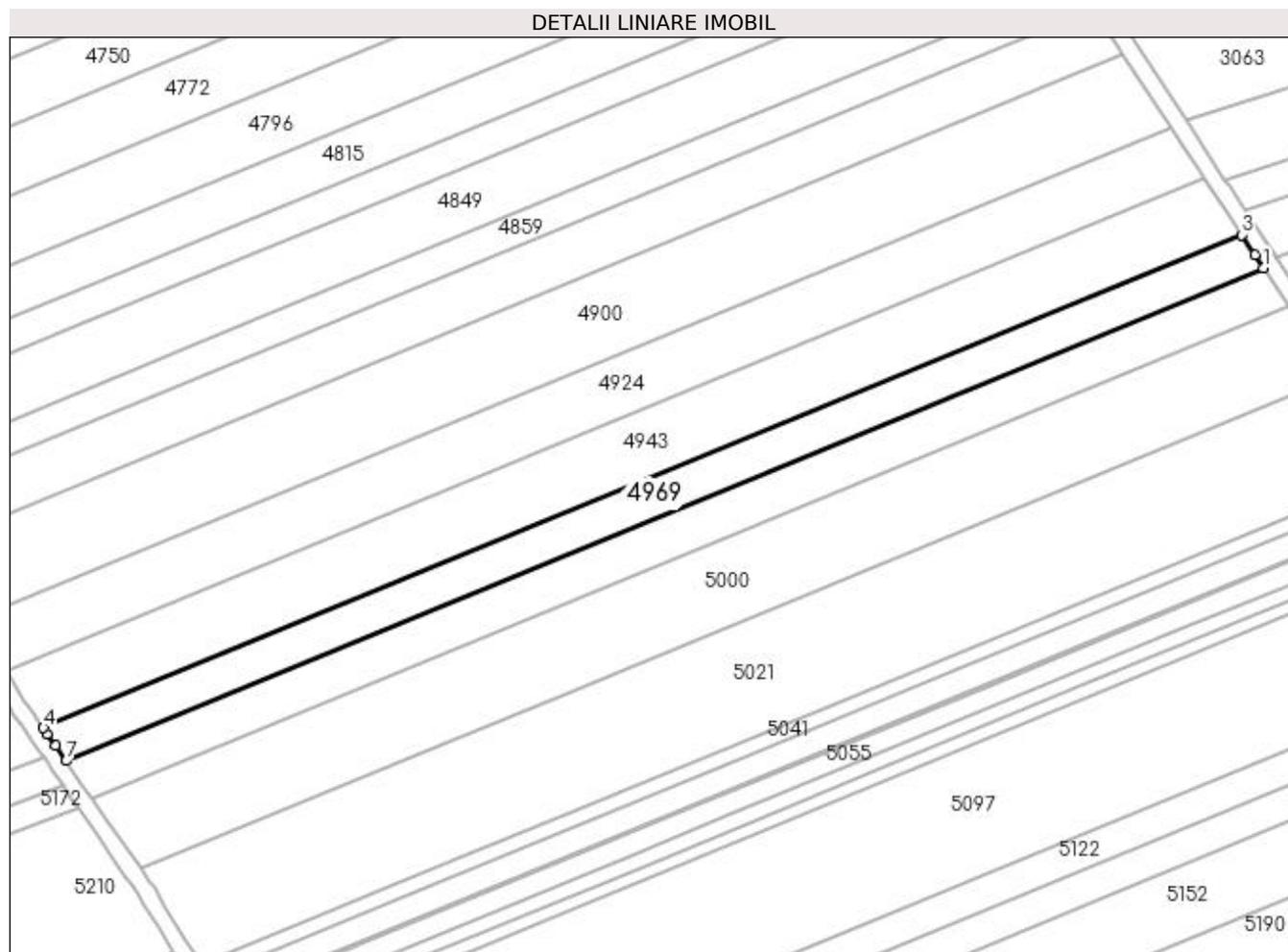
C. Partea III. SARCINI .

Inscrieri privind dezmembramintele dreptului de proprietate, drepturi reale de garanție și sarcini	Referințe
NU SUNT	

Anexa Nr. 1 La Partea I**Teren**

Nr cadastral	Suprafața (mp)*	Observații / Referințe
	2.950	

* Suprafața este determinată în planul de proiecție Stereo 70.

**Date referitoare la teren**

Crt	Categorie folosință	Intra vilan	Suprafața (mp)	Tarla	Parcelă	Nr. topo	Observații / Referințe
1	arabil	NU	2.950	18	110	-	

Lungime Segmente

1) Valorile lungimilor segmentelor sunt obținute din proiecție în plan.

Punct început	X / Y	Punct sfârșit	X / Y	Lungime segment (** (m)
1	400.278,235 325.551,104	2	400.276,166 325.554,277	3.787
2	400.276,166 325.554,277	3	400.272,984 325.559,158	5.827
3	400.272,984 325.559,158	4	399.984,576 325.439,49	312.249
4	399.984,576 325.439,49	5	399.985,517 325.438,115	1.667
5	399.985,517 325.438,115	6	399.987,529 325.435,174	3.563

Punct început	X / Y	Punct sfârșit	X / Y	Lungime segment (** (m)
6	399.987,529 325.435,174	7	399.990,028 325.431,52	4.427
7	399.990,028 325.431,52	1	400.278,235 325.551,104	312.031

** Lungimile segmentelor sunt determinate în planul de proiecție Stereo 70 și sunt rotunjite la 1 milimetru.

*** Distanța dintre puncte este formată din segmente cumulate ce sunt mai mici decât valoarea 1 milimetru.

**DATE DESPRE IMOBILUL NR. 4980**

Oficiul de Cadastru și Publicitate Imobiliară DOLJ
Biroul de Cadastru și Publicitate Imobiliară Craiova

A. Partea I. Descrierea imobilului

TEREN Extravilan

Adresa: Jud. Dolj, T18, P111

Nr. Crt	Nr cadastral Nr. topografic	Suprafața* (mp)	Observații / Referințe
A1		3.360	Sector cadastral:14 Teren neimprejmuit;

B. Partea II. Proprietari și acte

Inscrieri privitoare la dreptul de proprietate și alte drepturi reale	Referințe
/	
Act Administrativ nr. Titlu de proprietate 519-60677, din 28/01/1997 emis de CJSIPT Dolj;	
B1	A1
Intabulare, drept de PROPRIETATE, dobandit prin Reconstituire, cota actuala 1/1, cota initiala 1/1 1) ANCUȚA ION DEFUNCT:Da	

C. Partea III. SARCINI .

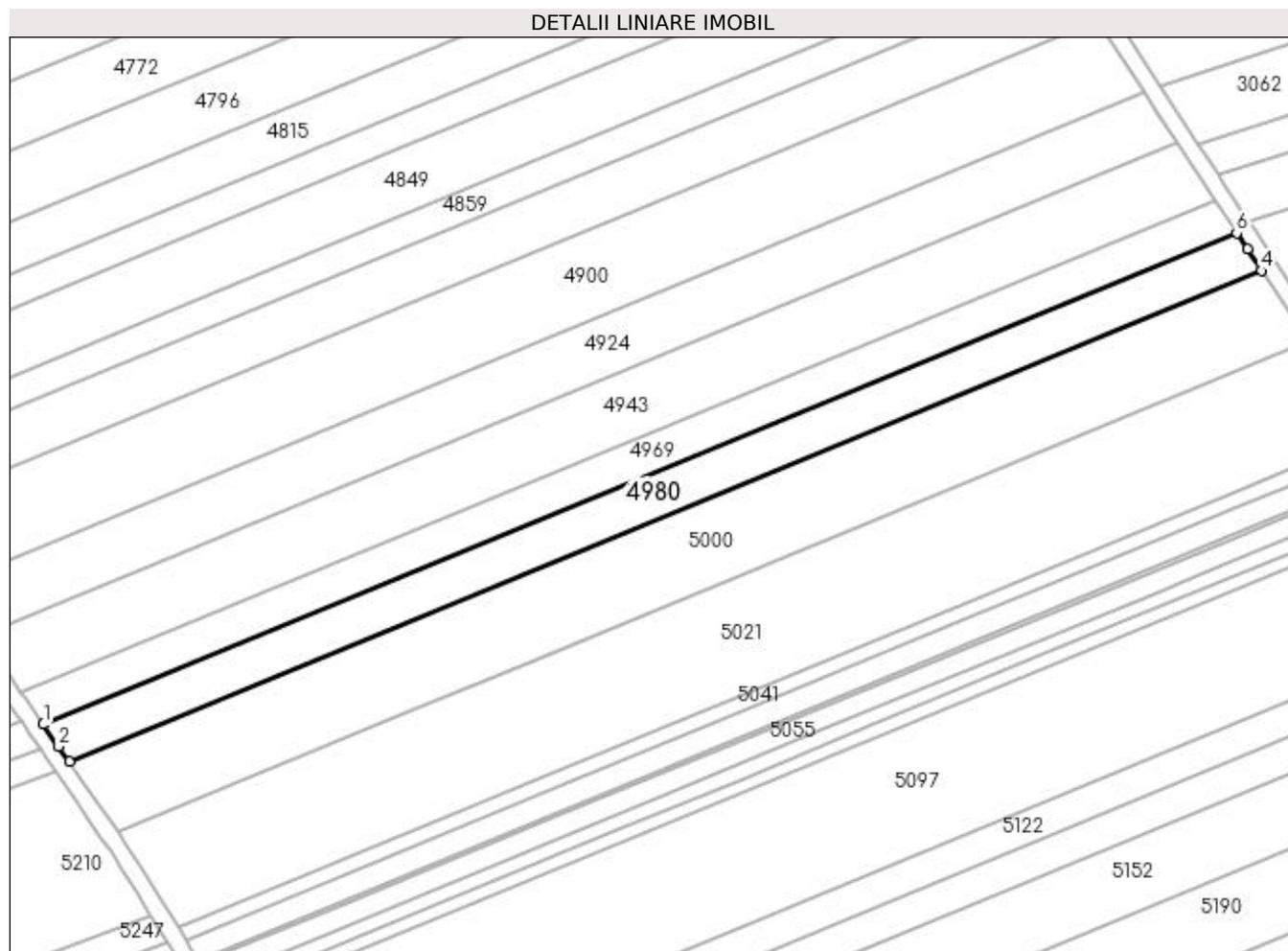
Inscrieri privind dezmembramintele dreptului de proprietate, drepturi reale de garanție și sarcini	Referințe
NU SUNT	

Anexa Nr. 1 La Partea I

Teren

Nr cadastral	Suprafața (mp)*	Observații / Referințe
	3.360	

* Suprafața este determinată în planul de proiecție Stereo 70.



Date referitoare la teren

Crt	Categorie folosință	Intra vilan	Suprafața (mp)	Tarla	Parcelă	Nr. topo	Observații / Referințe
1	arabil	NU	3.360	18	111	-	

Lungime Segmente

1) Valorile lungimilor segmentelor sunt obținute din proiecție în plan.

Punct început	X / Y	Punct sfârșit	X / Y	Lungime segment (** (m)
1	399.990,028 325.431,52	2	399.993,7 325.426,153	6.503
2	399.993,7 325.426,153	3	399.996,242 325.422,436	4.503
3	399.996,242 325.422,436	4	400.284,219 325.541,924	311.782
4	400.284,219 325.541,924	5	400.280,803 325.547,165	6.256
5	400.280,803 325.547,165	6	400.278,235 325.551,104	4.702

Punct început	X / Y	Punct sfârșit	X / Y	Lungime segment (** (m)
6	400.278,235 325.551,104	1	399.990,028 325.431,52	312.031

** Lungimile segmentelor sunt determinate în planul de proiecție Stereo 70 și sunt rotunjite la 1 milimetru.

*** Distanța dintre puncte este formată din segmente cumulate ce sunt mai mici decât valoarea 1 milimetru.

**DATE DESPRE IMOBILUL NR. 4981**

Oficiul de Cadastru și Publicitate Imobiliară DOLJ
Biroul de Cadastru și Publicitate Imobiliară Craiova

A. Partea I. Descrierea imobilului

TEREN Extravilan

Adresa: Jud. Dolj, T18, P155

Nr. Crt	Nr cadastral Nr. topografic	Suprafața* (mp)	Observații / Referințe
A1		2.475	Sector cadastral:14 Teren neimprejmuit;

B. Partea II. Proprietari și acte

Inscrieri privitoare la dreptul de proprietate și alte drepturi reale	Referințe
/	
Act Administrativ nr. Titlu de proprietate 1348-59364, din 12/11/1998 emis de CJSIPT Dolj;	
B1	A1
Intabulare, drept de PROPRIETATE, dobandit prin Reconstituire, cota actuala 1/1, cota initiala 1/1 1) TĂNASIE ELENA	

C. Partea III. SARCINI .

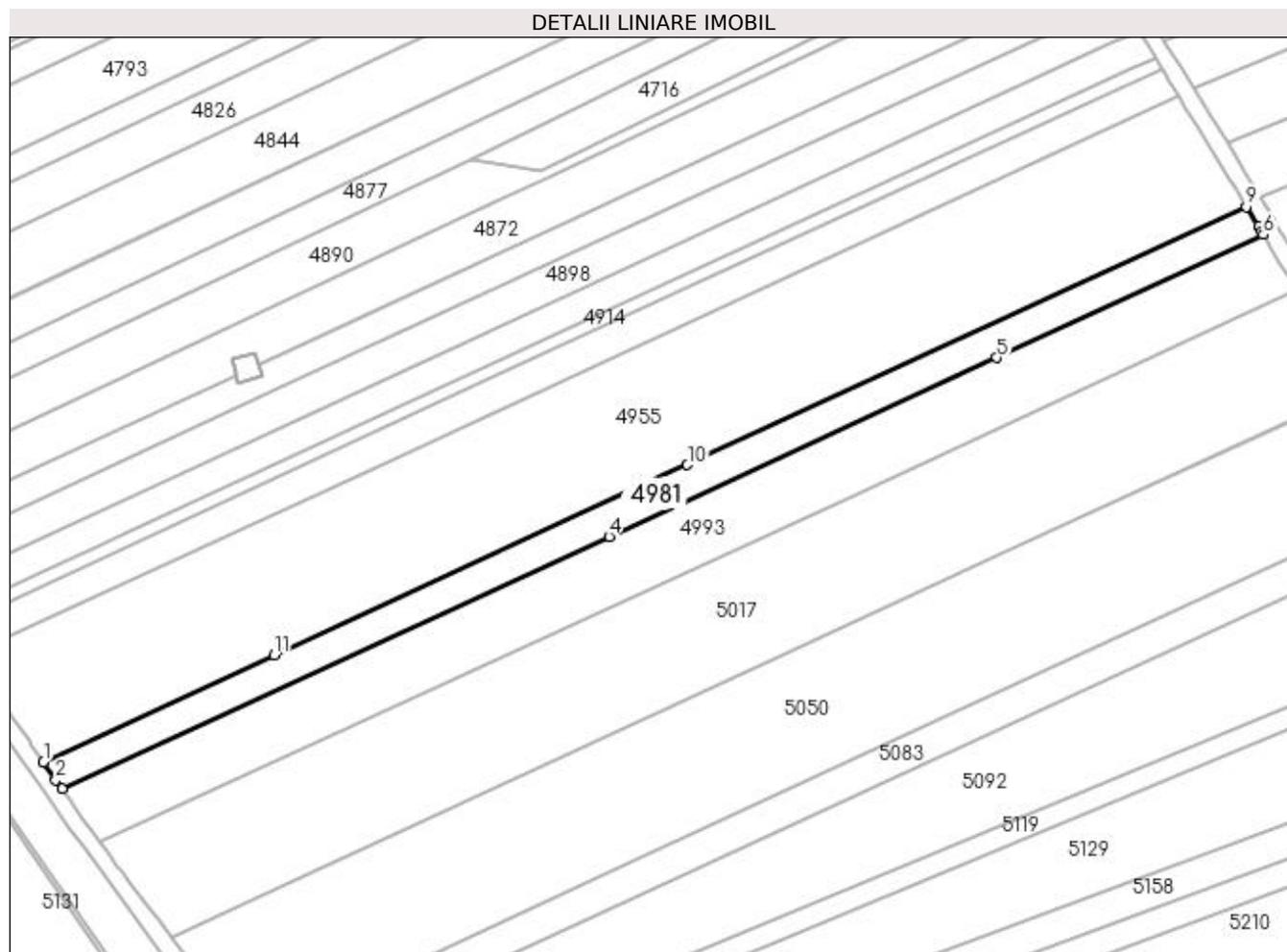
Inscrieri privind dezmembramintele dreptului de proprietate, drepturi reale de garanție și sarcini	Referințe
NU SUNT	

Anexa Nr. 1 La Partea I

Teren

Nr cadastral	Suprafața (mp)*	Observații / Referințe
	2.475	

* Suprafața este determinată în planul de proiecție Stereo 70.



Date referitoare la teren

Crt	Categorie folosință	Intravilan	Suprafața (mp)	Tarla	Parcelă	Nr. topo	Observații / Referințe
1	arabil	NU	2.475	18	155	-	

Lungime Segmente

1) Valorile lungimilor segmentelor sunt obținute din proiecție în plan.

Punct început	X / Y	Punct sfârșit	X / Y	Lungime segment (** (m)
1	399.620,852 325.422,776	2	399.623,804 325.418,445	5.241
2	399.623,804 325.418,445	3	399.625,335 325.416,272	2.658
3	399.625,335 325.416,272	4	399.756,407 325.477,233	144.555
4	399.756,407 325.477,233	5	399.849,362 325.520,465	102.516
5	399.849,362 325.520,465	6	399.913,276 325.550,191	70.489

Punct început	X / Y	Punct sfârșit	X / Y	Lungime segment (** (m)
6	399.913,276 325.550,191	7	399.912,882 325.550,842	0.761
7	399.912,882 325.550,842	8	399.912,108 325.552,119	1.493
8	399.912,108 325.552,119	9	399.909,218 325.556,892	5.58
9	399.909,218 325.556,892	10	399.775,215 325.494,569	147.787
10	399.775,215 325.494,569	11	399.676,218 325.448,526	109.181
11	399.676,218 325.448,526	1	399.620,852 325.422,776	61.061

** Lungimile segmentelor sunt determinate în planul de proiecție Stereo 70 și sunt rotunjite la 1 milimetru.

*** Distanța dintre puncte este formată din segmente cumulate ce sunt mai mici decât valoarea 1 milimetru.

**DATE DESPRE IMOBILUL NR. 4993**

Oficiul de Cadastru și Publicitate Imobiliară DOLJ
Biroul de Cadastru și Publicitate Imobiliară Craiova

A. Partea I. Descrierea imobilului

TEREN Extravilan

Adresa: Jud. Dolj, T18, P154

Nr. Crt	Nr cadastral Nr. topografic	Suprafața* (mp)	Observații / Referințe
A1		4.950	Sector cadastral:14 Teren neimprejmuit;

B. Partea II. Proprietari și acte

Inscrieri privitoare la dreptul de proprietate și alte drepturi reale	Referințe
/	
Act Administrativ nr. Titlu de proprietate 295-58989, din 18/04/1996 emis de CJSIPT Dolj;	
B1	A1
Intabulare, drept de PROPRIETATE, dobandit prin Reconstituire, cota actuala 1/1, cota initiala 1/1 1) UTOIU MARIN DEFUNCT:Da	

C. Partea III. SARCINI .

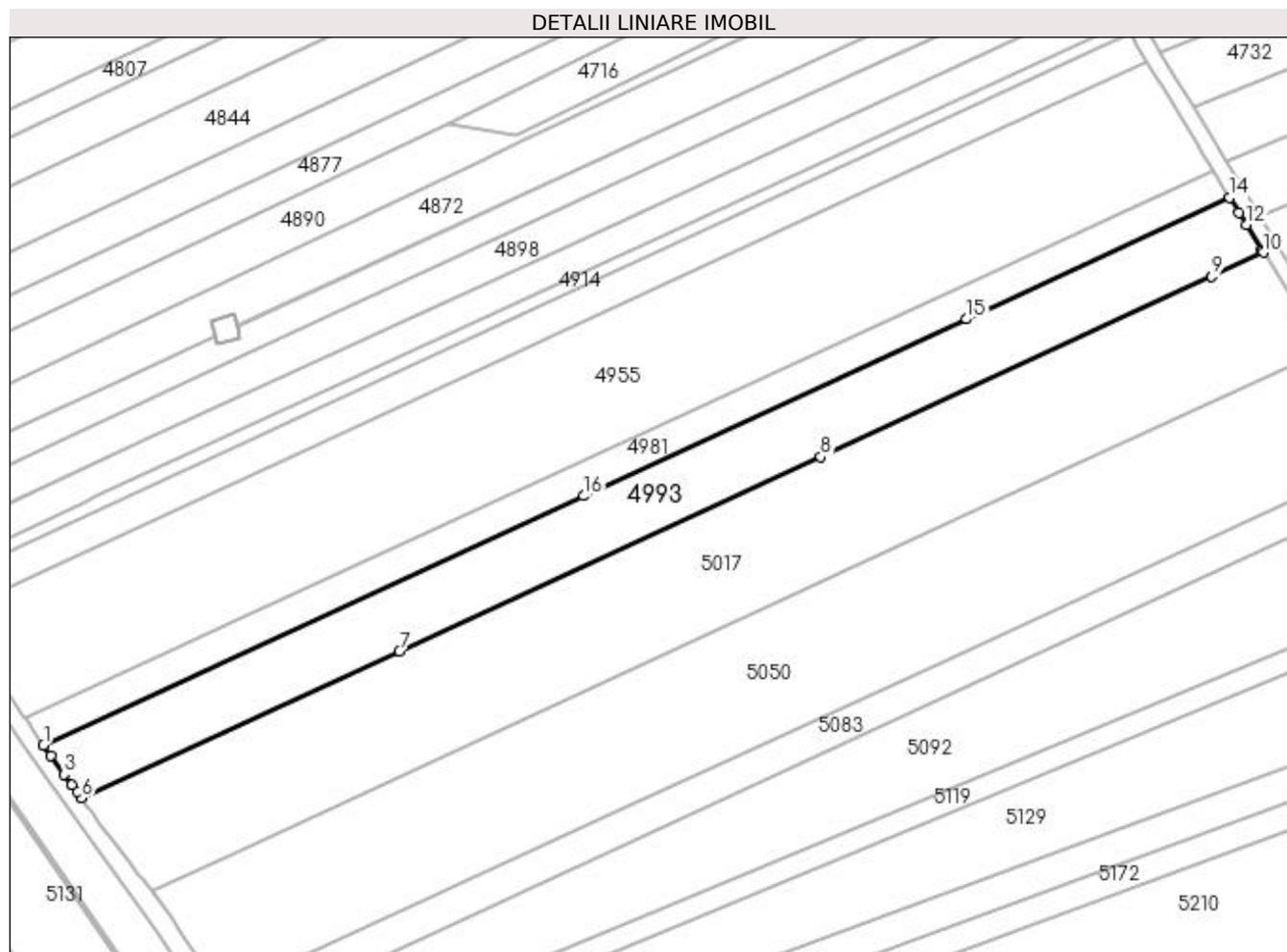
Inscrieri privind dezmembramintele dreptului de proprietate, drepturi reale de garanție și sarcini	Referințe
NU SUNT	

Anexa Nr. 1 La Partea I

Teren

Nr cadastral	Suprafața (mp)*	Observații / Referințe
	4.950	

* Suprafața este determinată în planul de proiecție Stereo 70.



Date referitoare la teren

Crt	Categorie folosință	Intra vilan	Suprafața (mp)	Tarla	Parcelă	Nr. topo	Observații / Referințe
1	arabil	NU	4.950	18	154	-	

Lungime Segmente

1) Valorile lungimilor segmentelor sunt obținute din proiecție în plan.

Punct început	X / Y	Punct sfârșit	X / Y	Lungime segment (** (m)
1	399.625,335 325.416,272	2	399.627,118 325.413,74	3.097
2	399.627,118 325.413,74	3	399.630,364 325.409,132	5.636
3	399.630,364 325.409,132	4	399.632,24 325.406,502	3.231
4	399.632,24 325.406,502	5	399.633,443 325.404,817	2.07
5	399.633,443 325.404,817	6	399.634,512 325.403,319	1.84

Punct început	X / Y	Punct sfârșit	X / Y	Lungime segment (** (m)
6	399.634,512 325.403,319	7	399.711,778 325.439,255	85.214
7	399.711,778 325.439,255	8	399.813,993 325.486,794	112.73
8	399.813,993 325.486,794	9	399.908,876 325.530,923	104.643
9	399.908,876 325.530,923	10	399.921,412 325.536,753	13.825
10	399.921,412 325.536,753	11	399.921,132 325.537,215	0.54
11	399.921,132 325.537,215	12	399.917,291 325.543,559	7.416
12	399.917,291 325.543,559	13	399.915,489 325.546,535	3.479
13	399.915,489 325.546,535	14	399.913,276 325.550,191	4.273
14	399.913,276 325.550,191	15	399.849,362 325.520,465	70.489
15	399.849,362 325.520,465	16	399.756,407 325.477,233	102.516
16	399.756,407 325.477,233	1	399.625,335 325.416,272	144.555

** Lungimile segmentelor sunt determinate în planul de proiecție Stereo 70 și sunt rotunjite la 1 milimetru.

*** Distanța dintre puncte este formată din segmente cumulate ce sunt mai mici decât valoarea 1 milimetru.

**DATE DESPRE IMOBILUL NR. 5000**

Oficiul de Cadastru și Publicitate Imobiliară DOLJ
 Biroul de Cadastru și Publicitate Imobiliară Craiova

A. Partea I. Descrierea imobilului

TEREN Extravilan

Adresa: Jud. Dolj, T18, P112

Nr. Crt	Nr cadastral Nr. topografic	Suprafața* (mp)	Observații / Referințe
A1		6.300	Sector cadastral:14 Teren neimprejmuit;

B. Partea II. Proprietari și acte

Inscrieri privitoare la dreptul de proprietate și alte drepturi reale	Referințe
/	
Act Notarial nr. Certificat de mostenitor 15, din 14/03/2007 emis de NP FURTUNA SIMONA (Incheiere de indreptare a erorii materiale nr 34/20.04.2012 eliberata de NP Furtuna Simona);	
B1	A1
Intabulare, drept de PROPRIETATE, dobandit prin Succesiune, cota actuala 1/1, cota initiala 1/1 1) STAN MARIA	

C. Partea III. SARCINI .

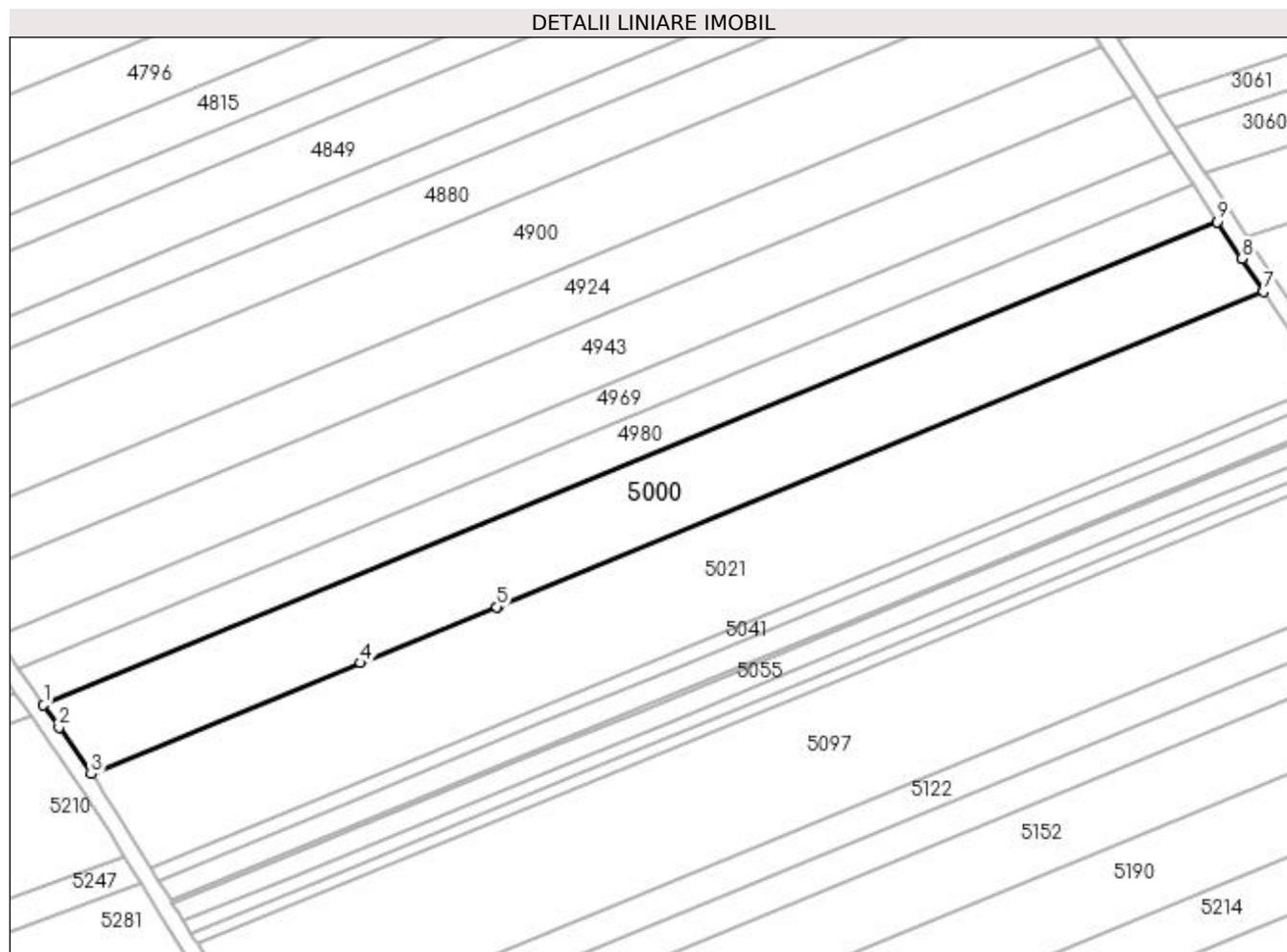
Inscrieri privind dezmembramintele dreptului de proprietate, drepturi reale de garanție și sarcini	Referințe
NU SUNT	

Anexa Nr. 1 La Partea I

Teren

Nr cadastral	Suprafața (mp)*	Observații / Referințe
	6.300	

* Suprafața este determinată în planul de proiecție Stereo 70.



Date referitoare la teren

Crt	Categorie folosință	Intravilan	Suprafața (mp)	Tarla	Parcelă	Nr. topo	Observații / Referințe
1	arabil	NU	6.300	18	112	-	

Lungime Segmente

1) Valorile lungimilor segmentelor sunt obținute din proiecție în plan.

Punct început	X / Y	Punct sfârșit	X / Y	Lungime segment (** (m)
1	399.996,242 325.422,436	2	400.000,033 325.416,895	6.714
2	400.000,033 325.416,895	3	400.007,907 325.405,383	13.948
3	400.007,907 325.405,383	4	400.074,076 325.432,838	71.639
4	400.074,076 325.432,838	5	400.107,399 325.446,664	36.077
5	400.107,399 325.446,664	6	400.107,544 325.446,724	0.156

Punct început	X / Y	Punct sfârșit	X / Y	Lungime segment (** (m)
6	400.107,544 325.446,724	7	400.295,453 325.524,692	203.443
7	400.295,453 325.524,692	8	400.290,186 325.532,772	9.645
8	400.290,186 325.532,772	9	400.284,219 325.541,924	10.925
9	400.284,219 325.541,924	1	399.996,242 325.422,436	311.782

** Lungimile segmentelor sunt determinate în planul de proiecție Stereo 70 și sunt rotunjite la 1 milimetru.

*** Distanța dintre puncte este formată din segmente cumulate ce sunt mai mici decât valoarea 1 milimetru.

**DATE DESPRE IMOBILUL NR. 5017**

Oficiul de Cadastru și Publicitate Imobiliară DOLJ
Biroul de Cadastru și Publicitate Imobiliară Craiova

A. Partea I. Descrierea imobilului

TEREN Extravilan

Adresa: Jud. Dolj, TARLA 18, PARCELA 153

Nr. Crt	Nr cadastral Nr. topografic	Suprafața* (mp)	Observații / Referințe
A1	31513	8.775	Sector cadastral:14 Teren neimprijmit;

B. Partea II. Proprietari și acte

Inscrieri privitoare la dreptul de proprietate și alte drepturi reale		Referințe
39462 / 26/02/2020		
Act Normativ nr. Lege nr 17, din 07/03/2014 emis de Parlamentul Romaniei;		
B1	se noteaza mentiunea " Imobil aflat sub incidenta art. 3 alin. (1) din Legea nr. 17/2014 "	A1
171662 / 01/09/2020		
Contract De Vânzare-Cumpărare nr. 271, din 31/08/2020 emis de UIM;		
B2	Intabulare, drept de PROPRIETATE, dobandit prin Conventie, cota actuala 1/1, cota initiala 1/1 1) MARTIE LEONARD-CLAUDIU	A1

C. Partea III. SARCINI .

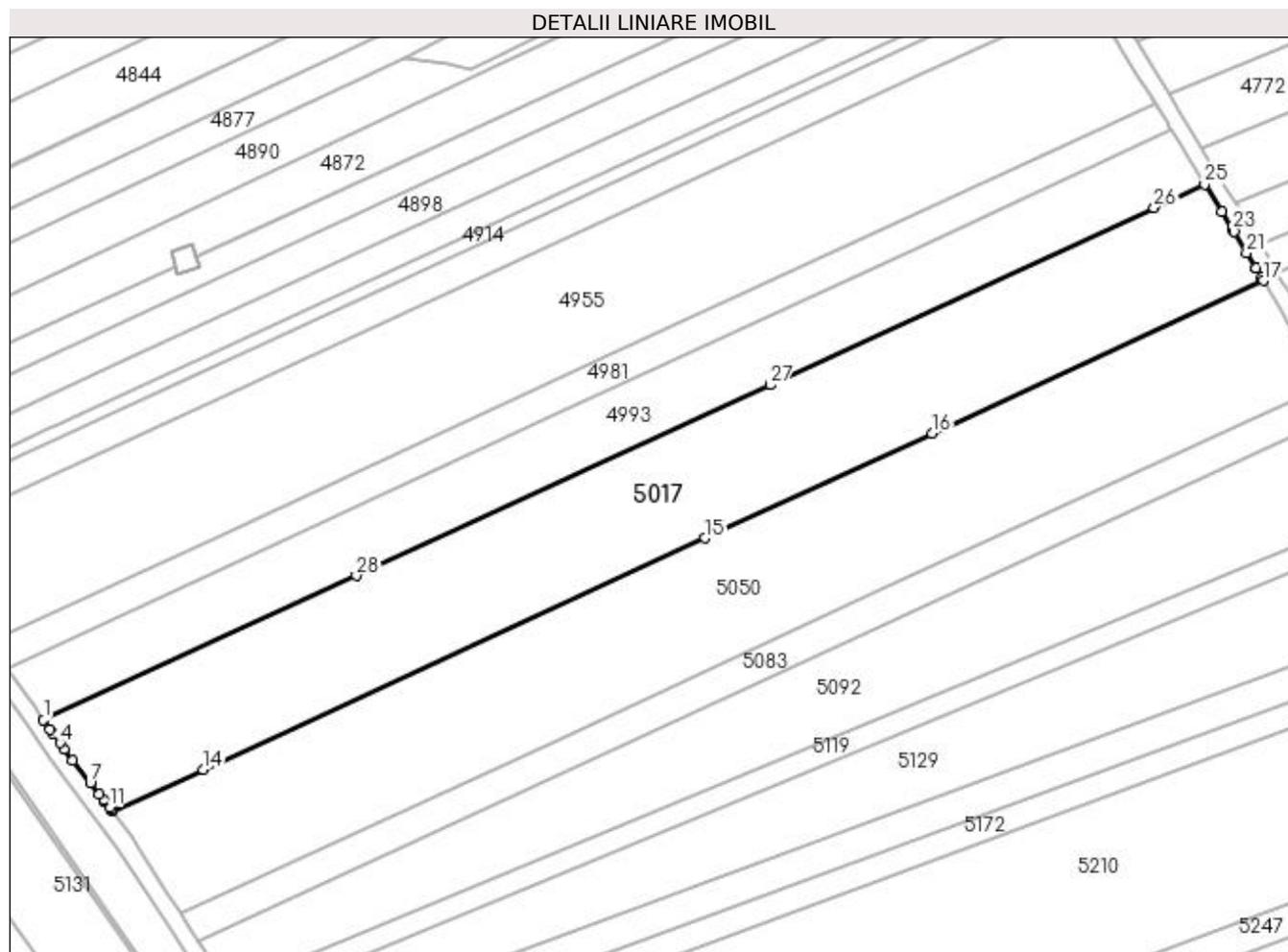
Inscrieri privind dezmembramintele dreptului de proprietate, drepturi reale de garanție și sarcini	Referințe
NU SUNT	

Anexa Nr. 1 La Partea I

Teren

Nr cadastral	Suprafața (mp)*	Observații / Referințe
31513	8.775	

* Suprafața este determinată în planul de proiecție Stereo 70.



Date referitoare la teren

Crt	Categorie folosință	Intravilan	Suprafața (mp)	Tarla	Parcelă	Nr. topo	Observații / Referințe
1	arabil	NU	8.775	18	153	-	

Lungime Segmente

1) Valorile lungimilor segmentelor sunt obținute din proiecție în plan.

Punct început	X / Y	Punct sfârșit	X / Y	Lungime segment (** (m)
1	399.634,512 325.403,319	2	399.636,144 325.401,032	2.809
3	399.636,88 325.400,0	4	399.638,556 325.397,652	2.885
5	399.639,62 325.396,161	6	399.641,747 325.393,358	3.518
7	399.646,088 325.387,638	8	399.648,25 325.384,885	3.501
9	399.649,338 325.383,499	10	399.649,517 325.383,271	0.291

Punct început	X / Y	Punct sfârșit	X / Y	Lungime segment (** (m)
2	399.636,144 325.401,032	3	399.636,88 325.400,0	1.268
4	399.638,556 325.397,652	5	399.639,62 325.396,161	1.832
6	399.641,747 325.393,358	7	399.646,088 325.387,638	7.181
8	399.648,25 325.384,885	9	399.649,338 325.383,499	1.761
10	399.649,517 325.383,271	11	399.650,784 325.381,657	2.052

Punct început	X / Y	Punct sfârșit	X / Y	Lungime segment (** (m))
11	399.650,784 325.381,657	12	399.651,175 325.381,159	0.633
13	399.651,612 325.380,56	14	399.673,962 325.390,955	24.649
15	399.797,93 325.448,611	16	399.854,018 325.474,697	61.857
17	399.935,891 325.512,775	18	399.935,445 325.513,527	0.874
19	399.934,091 325.515,812	20	399.934,015 325.515,939	0.148
21	399.931,764 325.519,656	22	399.928,596 325.524,888	6.116
23	399.928,324 325.525,338	24	399.925,572 325.529,883	5.313
25	399.921,412 325.536,753	26	399.908,876 325.530,923	13.825
27	399.813,993 325.486,794	28	399.711,778 325.439,255	112.73

Punct început	X / Y	Punct sfârșit	X / Y	Lungime segment (** (m))
12	399.651,175 325.381,159	13	399.651,612 325.380,56	0.741
14	399.673,962 325.390,955	15	399.797,93 325.448,611	136.721
16	399.854,018 325.474,697	17	399.935,891 325.512,775	90.294
18	399.935,445 325.513,527	19	399.934,091 325.515,812	2.656
20	399.934,015 325.515,939	21	399.931,764 325.519,656	4.345
22	399.928,596 325.524,888	23	399.928,324 325.525,338	0.526
24	399.925,572 325.529,883	25	399.921,412 325.536,753	8.032
26	399.908,876 325.530,923	27	399.813,993 325.486,794	104.643
28	399.711,778 325.439,255	1	399.634,512 325.403,319	85.214

** Lungimile segmentelor sunt determinate în planul de proiecție Stereo 70 și sunt rotunjite la 1 milimetru.

*** Distanța dintre puncte este formată din segmente cumulate ce sunt mai mici decât valoarea 1 milimetru.

**DATE DESPRE IMOBILUL NR. 5021**

Oficiul de Cadastru și Publicitate Imobiliară DOLJ
Biroul de Cadastru și Publicitate Imobiliară Craiova

A. Partea I. Descrierea imobilului

TEREN Extravilan

Adresa: Jud. Dolj, T18, P113

Nr. Crt	Nr cadastral Nr. topografic	Suprafața* (mp)	Observații / Referințe
A1		8.450	Sector cadastral:14 Teren neimprejmuit;

B. Partea II. Proprietari și acte

Inscrieri privitoare la dreptul de proprietate și alte drepturi reale	Referințe
/	
Act Administrativ nr. Titlu de proprietate 294-58989, din 18/04/1996 emis de CJSIPT Dolj;	
B1	A1
Intabulare, drept de PROPRIETATE, dobândit prin Reconstituire, cota actuala 1/1, cota initiala 1/1 1) PREOTEASA CONSTANTIN	

C. Partea III. SARCINI .

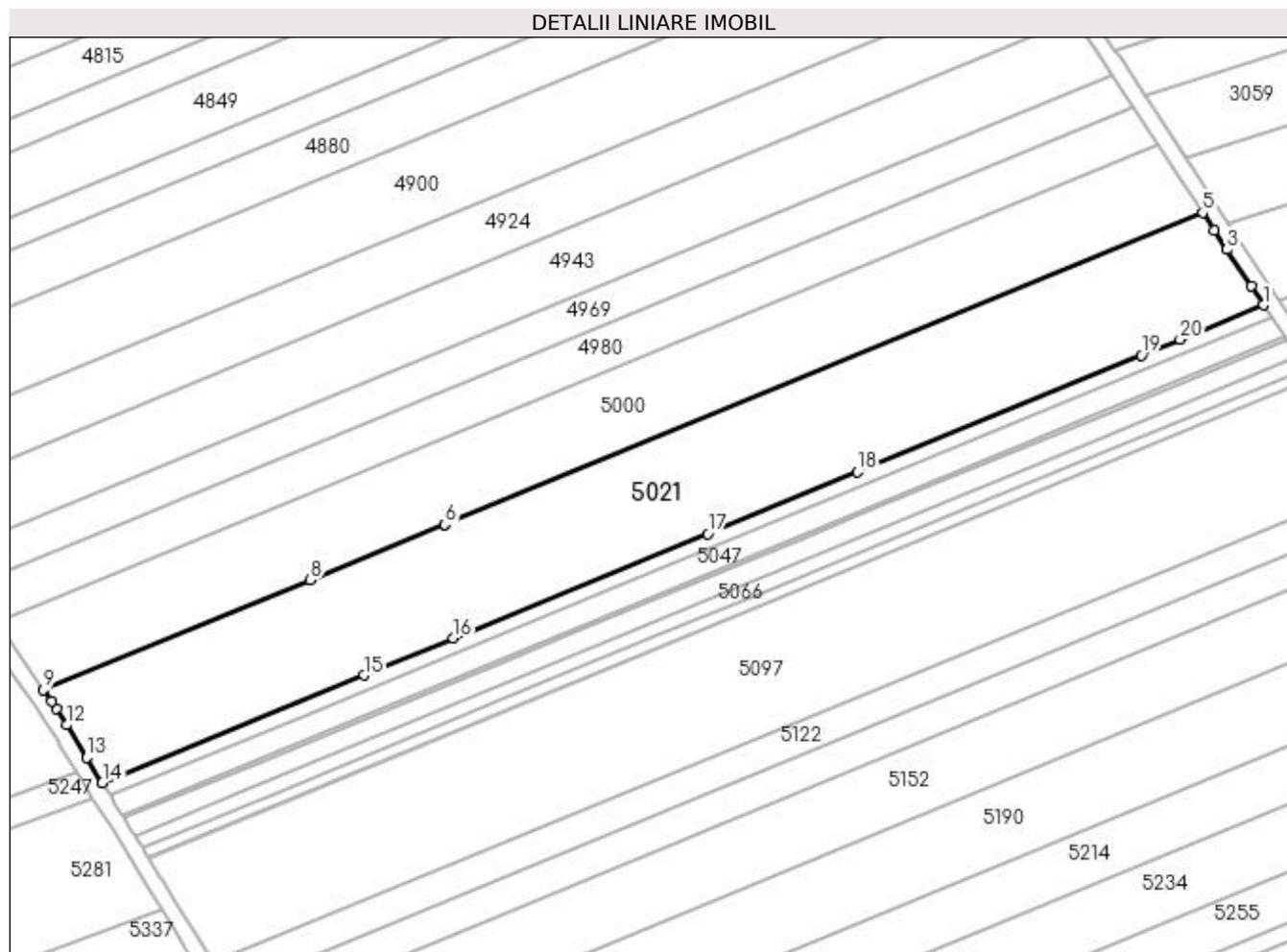
Inscrieri privind dezmembramintele dreptului de proprietate, drepturi reale de garanție și sarcini	Referințe
NU SUNT	

Anexa Nr. 1 La Partea I

Teren

Nr cadastral	Suprafața (mp)*	Observații / Referințe
	8.450	

* Suprafața este determinată în planul de proiecție Stereo 70.



Date referitoare la teren

Crt	Categorie folosință	Intra vilan	Suprafața (mp)	Tarla	Parcelă	Nr. topo	Observații / Referințe
1	arabil	NU	8.450	18	113	-	

Lungime Segmente

1) Valorile lungimilor segmentelor sunt obținute din proiecție în plan.

Punct început	X / Y	Punct sfârșit	X / Y	Lungime segment (** (m)
1	400.310,525 325.501,572	2	400.307,48 325.506,244	5.577
2	400.307,48 325.506,244	3	400.301,468 325.515,465	11.008
3	400.301,468 325.515,465	4	400.298,305 325.520,317	5.792
4	400.298,305 325.520,317	5	400.295,453 325.524,692	5.223
5	400.295,453 325.524,692	6	400.107,544 325.446,724	203.443

Punct început	X / Y	Punct sfârşit	X / Y	Lungime segment (** (m)
6	400.107,544 325.446,724	7	400.107,399 325.446,664	0.156
7	400.107,399 325.446,664	8	400.074,076 325.432,838	36.077
8	400.074,076 325.432,838	9	400.007,907 325.405,383	71.639
9	400.007,907 325.405,383	10	400.009,895 325.402,477	3.52
10	400.009,895 325.402,477	11	400.011,074 325.400,754	2.088
11	400.011,074 325.400,754	12	400.013,617 325.396,602	4.868
12	400.013,617 325.396,602	13	400.018,638 325.388,405	9.613
13	400.018,638 325.388,405	14	400.022,518 325.382,072	7.428
14	400.022,518 325.382,072	15	400.087,394 325.408,99	70.238
15	400.087,394 325.408,99	16	400.109,637 325.418,219	24.082
16	400.109,637 325.418,219	17	400.172,658 325.444,368	68.231
17	400.172,658 325.444,368	18	400.209,882 325.459,813	40.301
18	400.209,882 325.459,813	19	400.280,345 325.489,05	76.288
19	400.280,345 325.489,05	20	400.289,892 325.493,011	10.337
20	400.289,892 325.493,011	1	400.310,525 325.501,572	22.339

** Lungimile segmentelor sunt determinate în planul de proiecție Stereo 70 și sunt rotunjite la 1 milimetru.

*** Distanța dintre puncte este formată din segmente cumulate ce sunt mai mici decât valoarea 1 milimetru.

**DATE DESPRE IMOBILUL NR. 5041**

Oficiul de Cadastru și Publicitate Imobiliară DOLJ
Biroul de Cadastru și Publicitate Imobiliară Craiova

A. Partea I. Descrierea imobilului

TEREN Extravilan

Adresa: Jud. Dolj, T18, P114

Nr. Crt	Nr cadastral Nr. topografic	Suprafața* (mp)	Observații / Referințe
A1		1.110	Sector cadastral:14 Teren neimprejmuit;

B. Partea II. Proprietari și acte

Inscrieri privitoare la dreptul de proprietate și alte drepturi reale	Referințe
/	
Act Administrativ nr. Titlu de proprietate 295-58989, din 18/04/1996 emis de CJSIPT Dolj;	
B1	A1
Intabulare, drept de PROPRIETATE, dobandit prin Reconstituire, cota actuala 1/1, cota initiala 1/1 1) UTOIU MARIN DEFUNCT:Da	

C. Partea III. SARCINI .

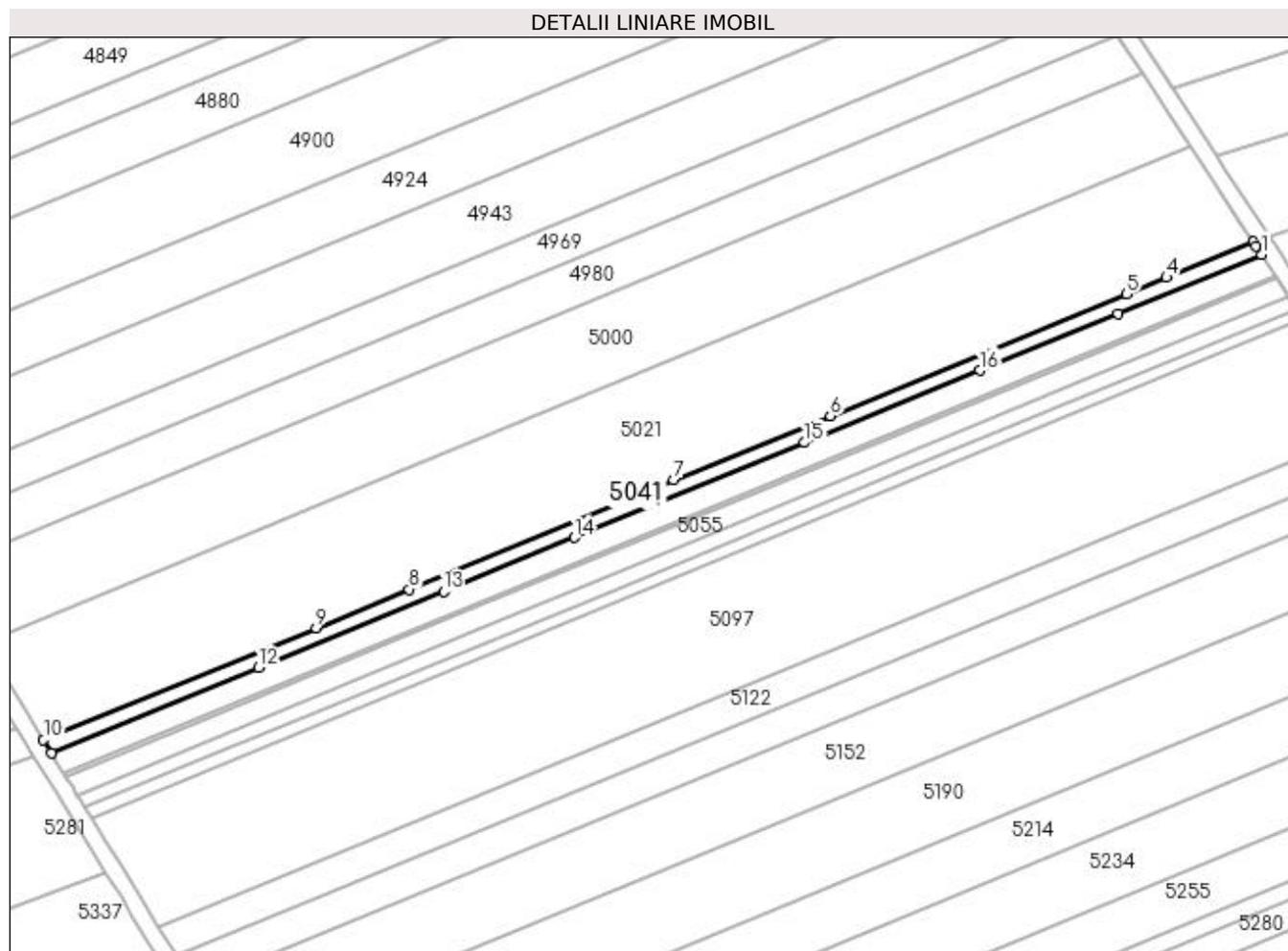
Inscrieri privind dezmembramintele dreptului de proprietate, drepturi reale de garanție și sarcini	Referințe
NU SUNT	

Anexa Nr. 1 La Partea I

Teren

Nr cadastral	Suprafața (mp)*	Observații / Referințe
	1.110	

* Suprafața este determinată în planul de proiecție Stereo 70.



Date referitoare la teren

Crt	Categorie folosință	Intravilan	Suprafața (mp)	Tarla	Parcelă	Nr. topo	Observații / Referințe
1	arabil	NU	1.110	18	114	-	

Lungime Segmente

1) Valorile lungimilor segmentelor sunt obținute din proiecție în plan.

Punct început	X / Y	Punct sfârșit	X / Y	Lungime segment (** (m)
1	400.312,503 325.498,539	2	400.311,292 325.500,396	2.216
2	400.311,292 325.500,396	3	400.310,525 325.501,572	1.405
3	400.310,525 325.501,572	4	400.289,892 325.493,011	22.339
4	400.289,892 325.493,011	5	400.280,345 325.489,05	10.337
5	400.280,345 325.489,05	6	400.209,882 325.459,813	76.288

Punct început	X / Y	Punct sfârșit	X / Y	Lungime segment (** (m)
6	400.209,882 325.459,813	7	400.172,658 325.444,368	40.301
7	400.172,658 325.444,368	8	400.109,637 325.418,219	68.231
8	400.109,637 325.418,219	9	400.087,394 325.408,99	24.082
9	400.087,394 325.408,99	10	400.022,518 325.382,072	70.238
10	400.022,518 325.382,072	11	400.024,4 325.378,999	3.603
11	400.024,4 325.378,999	12	400.073,738 325.399,47	53.416
12	400.073,738 325.399,47	13	400.117,81 325.417,757	47.715
13	400.117,81 325.417,757	14	400.148,922 325.430,666	33.684
14	400.148,922 325.430,666	15	400.203,721 325.453,403	59.329
15	400.203,721 325.453,403	16	400.245,442 325.470,714	45.17
16	400.245,442 325.470,714	17	400.278,332 325.484,361	35.608
17	400.278,332 325.484,361	1	400.312,503 325.498,539	36.996

** Lungimile segmentelor sunt determinate în planul de proiecție Stereo 70 și sunt rotunjite la 1 milimetru.

*** Distanța dintre puncte este formată din segmente cumulate ce sunt mai mici decât valoarea 1 milimetru.

**DATE DESPRE IMOBILUL NR. 5047**

Oficiul de Cadastru și Publicitate Imobiliară DOLJ
Biroul de Cadastru și Publicitate Imobiliară Craiova

A. Partea I. Descrierea imobilului

TEREN Extravilan

Adresa: Jud. Dolj, T18, P115

Nr. Crt	Nr cadastral Nr. topografic	Suprafața* (mp)	Observații / Referințe
A1		1.800	Sector cadastral:14 Teren neimprejmuit;

B. Partea II. Proprietari și acte

Inscrieri privitoare la dreptul de proprietate și alte drepturi reale	Referințe
/	
Act Administrativ nr. Titlu de proprietate 946-45931, din 20/05/1997 emis de CJSIPT Dolj;	
B1	A1
Intabulare, drept de PROPRIETATE, dobandit prin Constituire, cota actuala 1/1, cota initiala 1/1 1) UTOIU ION	

C. Partea III. SARCINI .

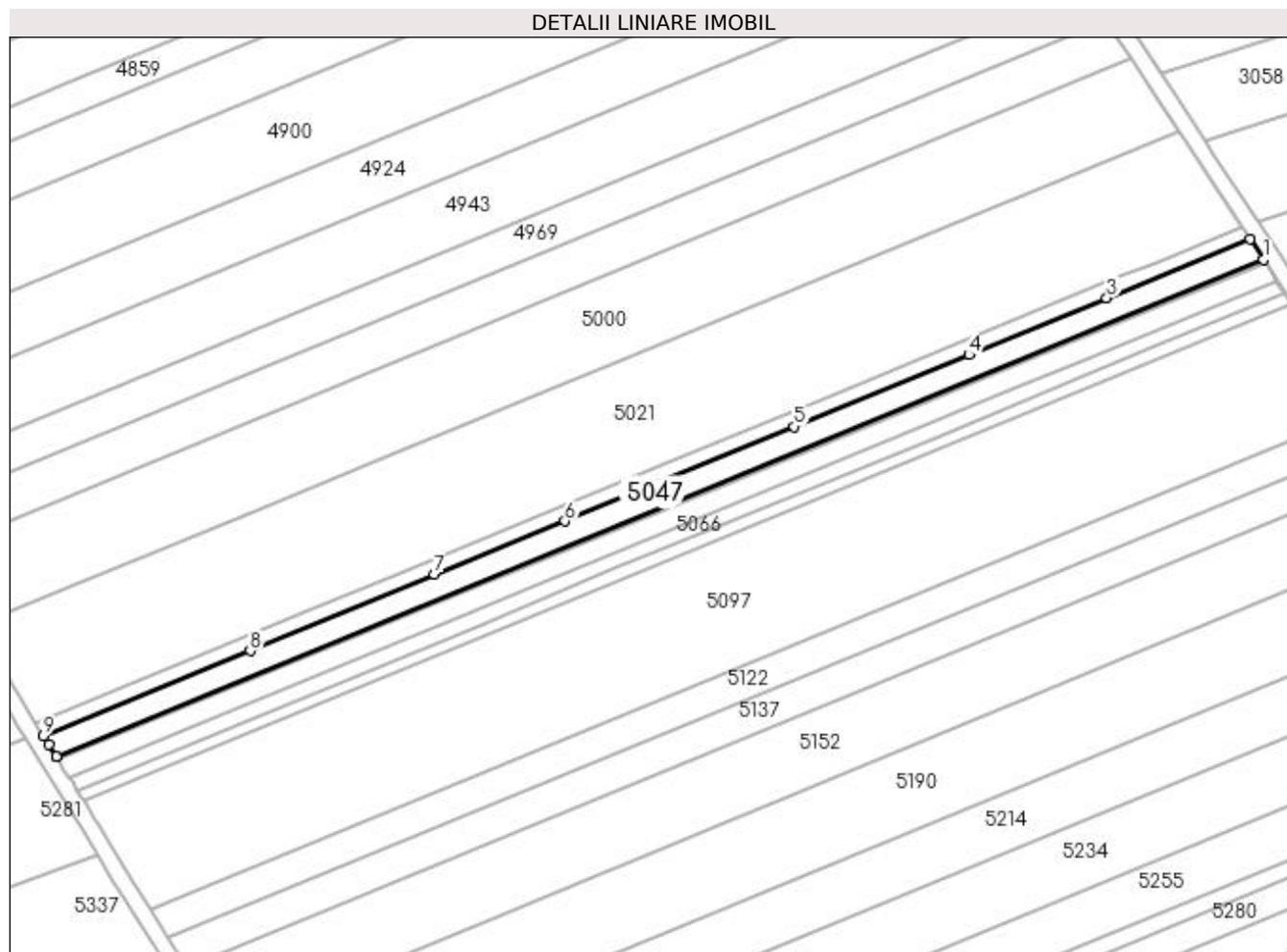
Inscrieri privind dezmembramintele dreptului de proprietate, drepturi reale de garanție și sarcini	Referințe
NU SUNT	

Anexa Nr. 1 La Partea I

Teren

Nr cadastral	Suprafața (mp)*	Observații / Referințe
	1.800	

* Suprafața este determinată în planul de proiecție Stereo 70.



Date referitoare la teren

Crt	Categorie folosință	Intravilan	Suprafața (mp)	Tarla	Parcelă	Nr. topo	Observații / Referințe
1	arabil	NU	1.800	18	115	-	

Lungime Segmente

1) Valorile lungimilor segmentelor sunt obținute din proiecție în plan.

Punct început	X / Y	Punct sfârșit	X / Y	Lungime segment (** (m)
1	400.315,703 325.493,63	2	400.312,503 325.498,539	5.86
2	400.312,503 325.498,539	3	400.278,332 325.484,361	36.996
3	400.278,332 325.484,361	4	400.245,442 325.470,714	35.608
4	400.245,442 325.470,714	5	400.203,721 325.453,403	45.17
5	400.203,721 325.453,403	6	400.148,922 325.430,666	59.329

Punct început	X / Y	Punct sfârșit	X / Y	Lungime segment (** (m)
6	400.148,922 325.430,666	7	400.117,81 325.417,757	33.684
7	400.117,81 325.417,757	8	400.073,738 325.399,47	47.715
8	400.073,738 325.399,47	9	400.024,4 325.378,999	53.416
9	400.024,4 325.378,999	10	400.025,65 325.376,958	2.393
10	400.025,65 325.376,958	11	400.027,451 325.374,019	3.447
11	400.027,451 325.374,019	12	400.027,455 325.374,013	0.007
12	400.027,455 325.374,013	1	400.315,703 325.493,63	312.082

** Lungimile segmentelor sunt determinate în planul de proiecție Stereo 70 și sunt rotunjite la 1 milimetru.

*** Distanța dintre puncte este formată din segmente cumulate ce sunt mai mici decât valoarea 1 milimetru.

**DATE DESPRE IMOBILUL NR. 5050**

Oficiul de Cadastru și Publicitate Imobiliară DOLJ
 Biroul de Cadastru și Publicitate Imobiliară Craiova

A. Partea I. Descrierea imobilului

TEREN Extravilan

Adresa: Jud. Dolj, T18, P152

Nr. Crt	Nr cadastral Nr. topografic	Suprafața* (mp)	Observații / Referințe
A1		9.400	Sector cadastral:14 Teren neimprejmuit;

B. Partea II. Proprietari și acte

Inscrieri privitoare la dreptul de proprietate și alte drepturi reale		Referințe
/		
Act Notarial nr. Contract de intretinere 3309, din 26/08/1998 emis de NP Gheorghe Ciofica (Certificat de casatorie seria C10, nr.133989/12.08.1985. eliberat de Primaria Comunei Almaj);		
B1	Intabulare, drept de PROPRIETATE, dobandit prin Conventie, cota actuala 1/1, cota initiala 1/1	A1
	1) UTOIU ION 2) UTOIU IULIANA	

C. Partea III. SARCINI .

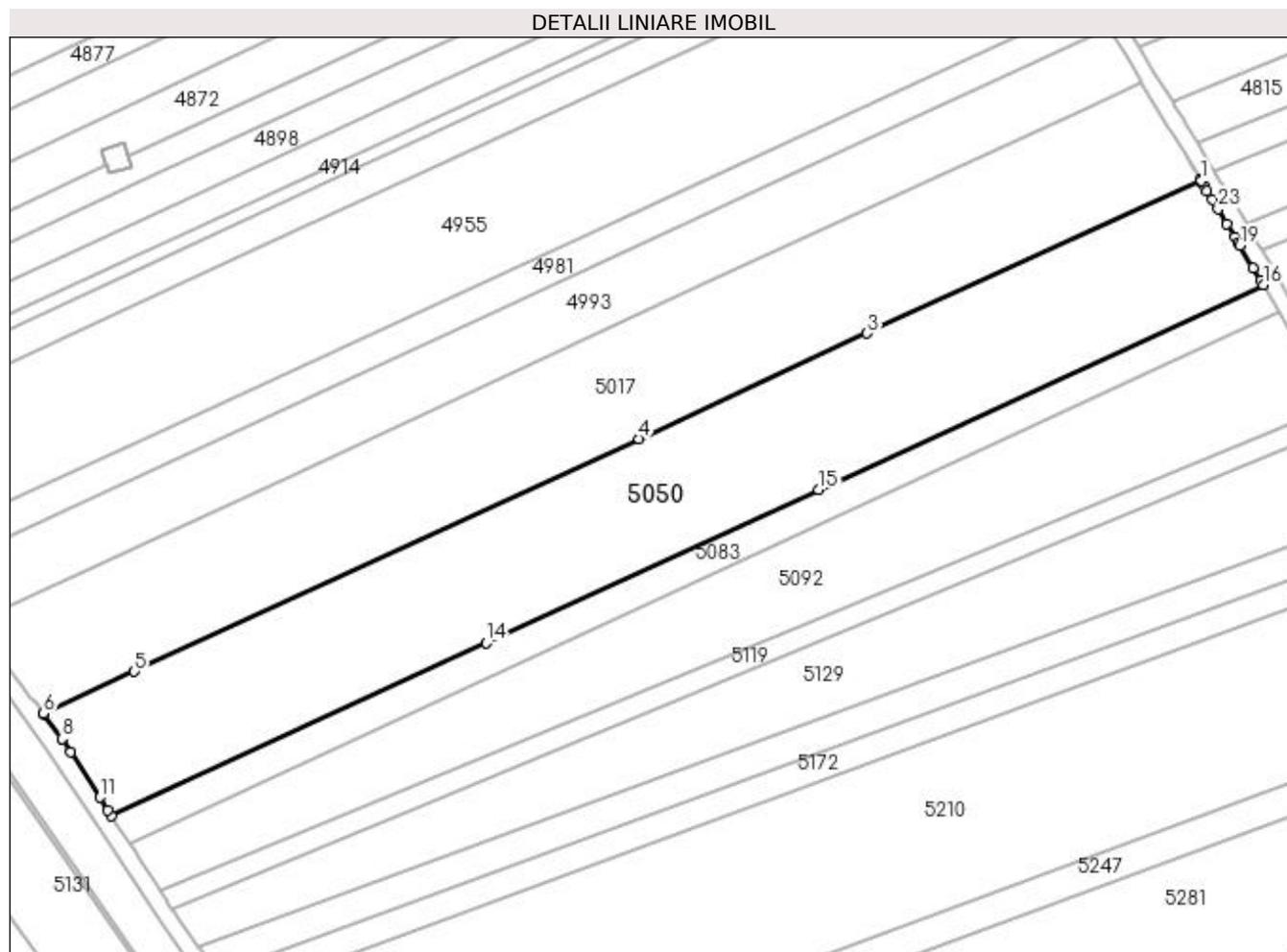
Inscrieri privind dezmembramintele dreptului de proprietate, drepturi reale de garanție și sarcini	Referințe
NU SUNT	

Anexa Nr. 1 La Partea I

Teren

Nr cadastral	Suprafața (mp)*	Observații / Referințe
	9.400	

* Suprafața este determinată în planul de proiecție Stereo 70.



Date referitoare la teren

Crt	Categorie folosință	Intra vilan	Suprafața (mp)	Tarla	Parcelă	Nr. topo	Observații / Referințe
1	arabil	NU	9.400	18	152	-	

Lungime Segmente

1) Valorile lungimilor segmentelor sunt obținute din proiecție în plan.

Punct început	X / Y	Punct sfârșit	X / Y	Lungime segment (** (m)
1	399.936,056 325.512,496	2	399.935,891 325.512,775	0.324
3	399.854,018 325.474,697	4	399.797,93 325.448,611	61.857
5	399.673,962 325.390,955	6	399.651,612 325.380,56	24.649
7	399.651,731 325.380,397	8	399.656,198 325.374,271	7.582
9	399.656,234 325.374,214	10	399.658,295 325.370,972	3.842

Punct început	X / Y	Punct sfârșit	X / Y	Lungime segment (** (m)
2	399.935,891 325.512,775	3	399.854,018 325.474,697	90.294
4	399.797,93 325.448,611	5	399.673,962 325.390,955	136.721
6	399.651,612 325.380,56	7	399.651,731 325.380,397	0.202
8	399.656,198 325.374,271	9	399.656,234 325.374,214	0.068
10	399.658,295 325.370,972	11	399.665,411 325.359,778	13.264

Punct început	X / Y	Punct sfârșit	X / Y	Lungime segment (** (m)
11	399.665,411 325.359,778	12	399.667,404 325.356,644	3.714
13	399.668,337 325.355,176	14	399.760,461 325.398,022	101.601
15	399.842,085 325.435,984	16	399.951,294 325.486,776	120.442
17	399.950,655 325.487,856	18	399.948,827 325.490,94	3.585
19	399.945,56 325.496,455	20	399.945,151 325.497,145	0.802
21	399.944,297 325.498,587	22	399.942,356 325.501,862	3.807
23	399.940,204 325.505,495	24	399.938,782 325.507,894	2.789
25	399.937,512 325.510,038	26	399.936,829 325.511,191	1.34
27	399.936,413 325.511,893	28	399.936,121 325.512,386	0.573

Punct început	X / Y	Punct sfârșit	X / Y	Lungime segment (** (m)
12	399.667,404 325.356,644	13	399.668,337 325.355,176	1.74
14	399.760,461 325.398,022	15	399.842,085 325.435,984	90.02
16	399.951,294 325.486,776	17	399.950,655 325.487,856	1.254
18	399.948,827 325.490,94	19	399.945,56 325.496,455	6.41
20	399.945,151 325.497,145	21	399.944,297 325.498,587	1.676
22	399.942,356 325.501,862	23	399.940,204 325.505,495	4.222
24	399.938,782 325.507,894	25	399.937,512 325.510,038	2.491
26	399.936,829 325.511,191	27	399.936,413 325.511,893	0.816
28	399.936,121 325.512,386	1	399.936,056 325.512,496	0.129

** Lungimile segmentelor sunt determinate în planul de proiecție Stereo 70 și sunt rotunjite la 1 milimetru.

*** Distanța dintre puncte este formată din segmente cumulate ce sunt mai mici decât valoarea 1 milimetru.

**DATE DESPRE IMOBILUL NR. 5052**

Oficiul de Cadastru și Publicitate Imobiliară DOLJ
Biroul de Cadastru și Publicitate Imobiliară Craiova

A. Partea I. Descrierea imobilului

TEREN Extravilan

Adresa: Jud. Dolj, T18, P116

Nr. Crt	Nr cadastral Nr. topografic	Suprafața* (mp)	Observații / Referințe
A1		250	Sector cadastral:14 Teren neimprejmuit;

B. Partea II. Proprietari și acte

Inscrieri privitoare la dreptul de proprietate și alte drepturi reale	Referințe
/	
Act Administrativ nr. Titlu de proprietate 461-59566, din 12/02/1997 emis de CJSIPT Dolj;	
B1	A1
Intabulare, drept de PROPRIETATE, dobândit prin Reconstituire, cota actuala 1/1, cota initiala 1/1 1) PREDUȚ MARIN	

C. Partea III. SARCINI .

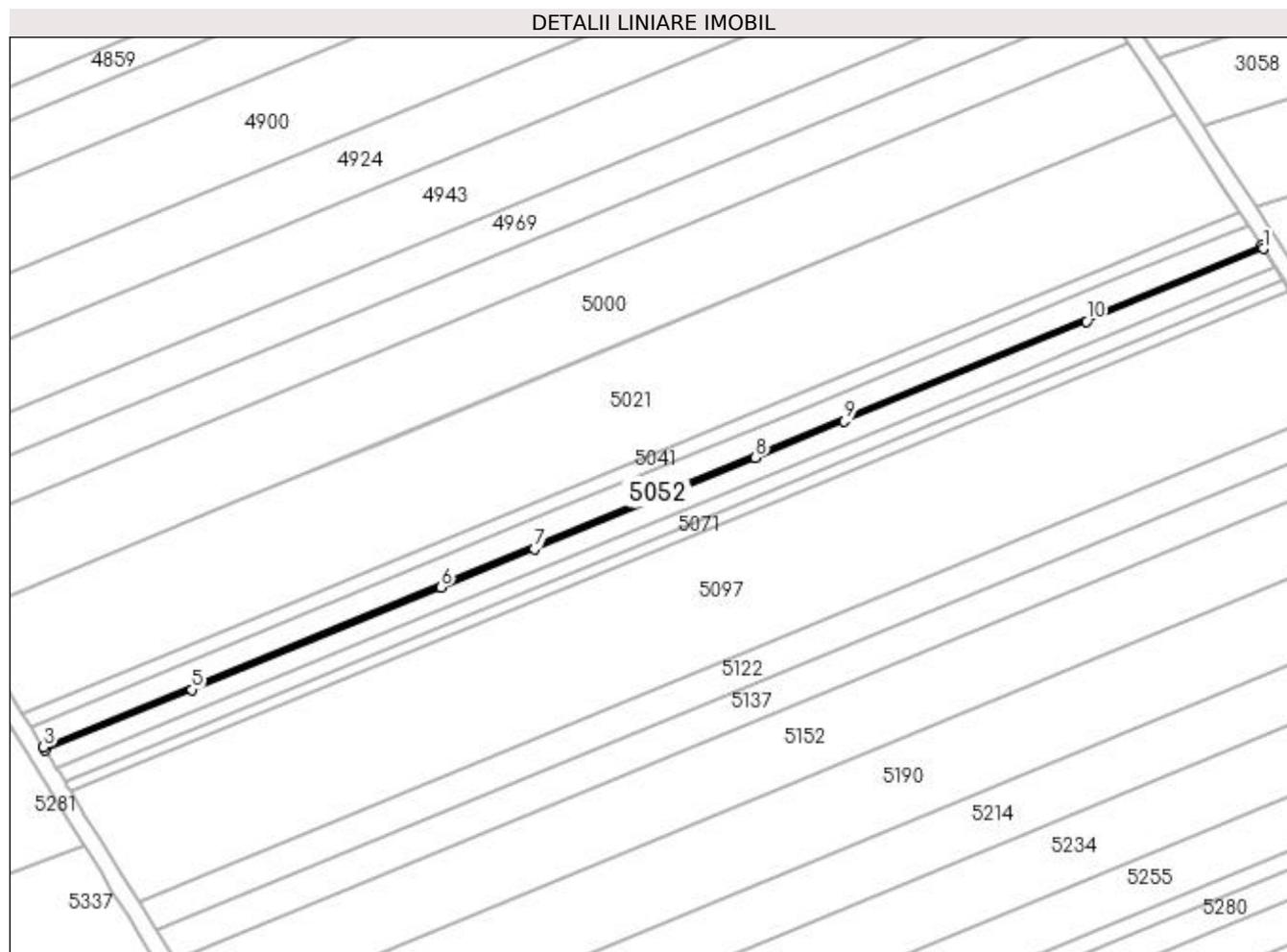
Inscrieri privind dezmembramintele dreptului de proprietate, drepturi reale de garanție și sarcini	Referințe
NU SUNT	

Anexa Nr. 1 La Partea I

Teren

Nr cadastral	Suprafața (mp)*	Observații / Referințe
	250	

* Suprafața este determinată în planul de proiecție Stereo 70.



Date referitoare la teren

Crt	Categorie folosință	Intravilan	Suprafața (mp)	Tarla	Parcelă	Nr. topo	Observații / Referințe
1	arabil	NU	250	18	116	-	

Lungime Segmente

1) Valorile lungimilor segmentelor sunt obținute din proiecție în plan.

Punct început	X / Y	Punct sfârșit	X / Y	Lungime segment (** (m)
1	400.316,127 325.492,93	2	400.315,703 325.493,63	0.819
2	400.315,703 325.493,63	3	400.027,455 325.374,013	312.082
3	400.027,455 325.374,013	4	400.027,875 325.373,327	0.804
4	400.027,875 325.373,327	5	400.062,562 325.387,72	37.555
5	400.062,562 325.387,72	6	400.121,508 325.412,178	63.819

Punct început	X / Y	Punct sfârșit	X / Y	Lungime segment (** (m)
6	400.121,508 325.412,178	7	400.143,588 325.421,339	23.905
7	400.143,588 325.421,339	8	400.195,907 325.443,048	56.644
8	400.195,907 325.443,048	9	400.216,909 325.451,762	22.738
9	400.216,909 325.451,762	10	400.274,309 325.475,579	62.145
10	400.274,309 325.475,579	1	400.316,127 325.492,93	45.275

** Lungimile segmentelor sunt determinate în planul de proiecție Stereo 70 și sunt rotunjite la 1 milimetru.

*** Distanța dintre puncte este formată din segmente cumulate ce sunt mai mici decât valoarea 1 milimetru.

**DATE DESPRE IMOBILUL NR. 5055**

Oficiul de Cadastru și Publicitate Imobiliară DOLJ
Biroul de Cadastru și Publicitate Imobiliară Craiova

A. Partea I. Descrierea imobilului

TEREN Extravilan

Adresa: Jud. Dolj, T18, P116/1

Nr. Crt	Nr cadastral Nr. topografic	Suprafața* (mp)	Observații / Referințe
A1		1.600	Sector cadastral:14 Teren neimprejmuit;

B. Partea II. Proprietari și acte

Inscrieri privitoare la dreptul de proprietate și alte drepturi reale	Referințe
/	
Act Administrativ nr. Titlu de proprietate 477-59566, din 12/02/1997 emis de CJSIPT Dolj;	
B1	A1
Intabulare, drept de PROPRIETATE, dobandit prin Reconstituire, cota actuala 1/1, cota initiala 1/1 1) STOICA NICOLAE	

C. Partea III. SARCINI .

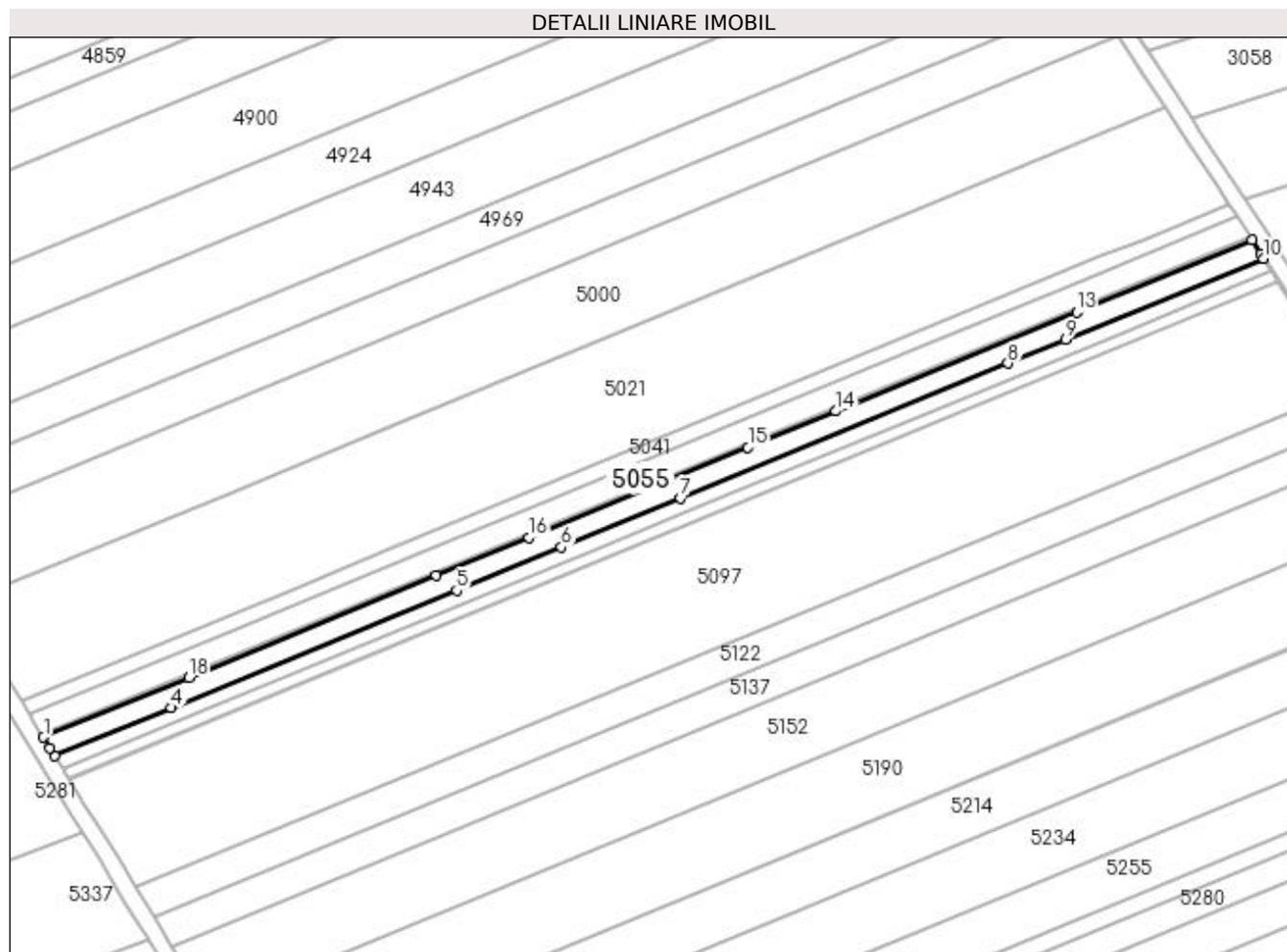
Inscrieri privind dezmembramintele dreptului de proprietate, drepturi reale de garanție și sarcini	Referințe
NU SUNT	

Anexa Nr. 1 La Partea I

Teren

Nr cadastral	Suprafața (mp)*	Observații / Referințe
	1.600	

* Suprafața este determinată în planul de proiecție Stereo 70.



Date referitoare la teren

Crt	Categorie folosință	Intra vilan	Suprafața (mp)	Tarla	Parcelă	Nr. topo	Observații / Referințe
1	arabil	NU	1.600	18	116/1	-	

Lungime Segmente

1) Valorile lungimilor segmentelor sunt obținute din proiecție în plan.

Punct început	X / Y	Punct sfârșit	X / Y	Lungime segment (** (m)
1	400.027,875 325.373,327	2	400.029,404 325.370,83	2.928
2	400.029,404 325.370,83	3	400.030,586 325.368,901	2.262
3	400.030,586 325.368,901	4	400.058,407 325.380,445	30.121
4	400.058,407 325.380,445	5	400.126,401 325.408,657	73.615
5	400.126,401 325.408,657	6	400.151,424 325.419,04	27.092

Punct început	X / Y	Punct sfârșit	X / Y	Lungime segment (** (m)
6	400.151,424 325.419,04	7	400.179,825 325.430,824	30.749
7	400.179,825 325.430,824	8	400.257,909 325.463,223	84.539
8	400.257,909 325.463,223	9	400.271,689 325.468,94	14.918
9	400.271,689 325.468,94	10	400.318,817 325.488,495	51.023
10	400.318,817 325.488,495	11	400.318,14 325.489,611	1.306
11	400.318,14 325.489,611	12	400.316,127 325.492,93	3.881
12	400.316,127 325.492,93	13	400.274,309 325.475,579	45.275
13	400.274,309 325.475,579	14	400.216,909 325.451,762	62.145
14	400.216,909 325.451,762	15	400.195,907 325.443,048	22.738
15	400.195,907 325.443,048	16	400.143,588 325.421,339	56.644
16	400.143,588 325.421,339	17	400.121,508 325.412,178	23.905
17	400.121,508 325.412,178	18	400.062,562 325.387,72	63.819
18	400.062,562 325.387,72	1	400.027,875 325.373,327	37.555

** Lungimile segmentelor sunt determinate în planul de proiecție Stereo 70 și sunt rotunjite la 1 milimetru.

*** Distanța dintre puncte este formată din segmente cumulate ce sunt mai mici decât valoarea 1 milimetru.

**DATE DESPRE IMOBILUL NR. 5066**

Oficiul de Cadastru și Publicitate Imobiliară DOLJ
Biroul de Cadastru și Publicitate Imobiliară Craiova

A. Partea I. Descrierea imobilului

TEREN Extravilan

Adresa: Jud. Dolj, T18, P117

Nr. Crt	Nr cadastral Nr. topografic	Suprafața* (mp)	Observații / Referințe
A1		1.100	Sector cadastral:14 Teren neimprejmuit;

B. Partea II. Proprietari și acte

Inscrieri privitoare la dreptul de proprietate și alte drepturi reale	Referințe
/	
Act Administrativ nr. Titlu de proprietate 280-58989, din 17/04/1996 emis de CJSIPT Dolj;	
B1	A1
Intabulare, drept de PROPRIETATE, dobandit prin Reconstituire, cota actuala 1/1, cota initiala 1/1	
1) PREDUT ELEONORA	
2) GRINDEANU IOANA	

C. Partea III. SARCINI .

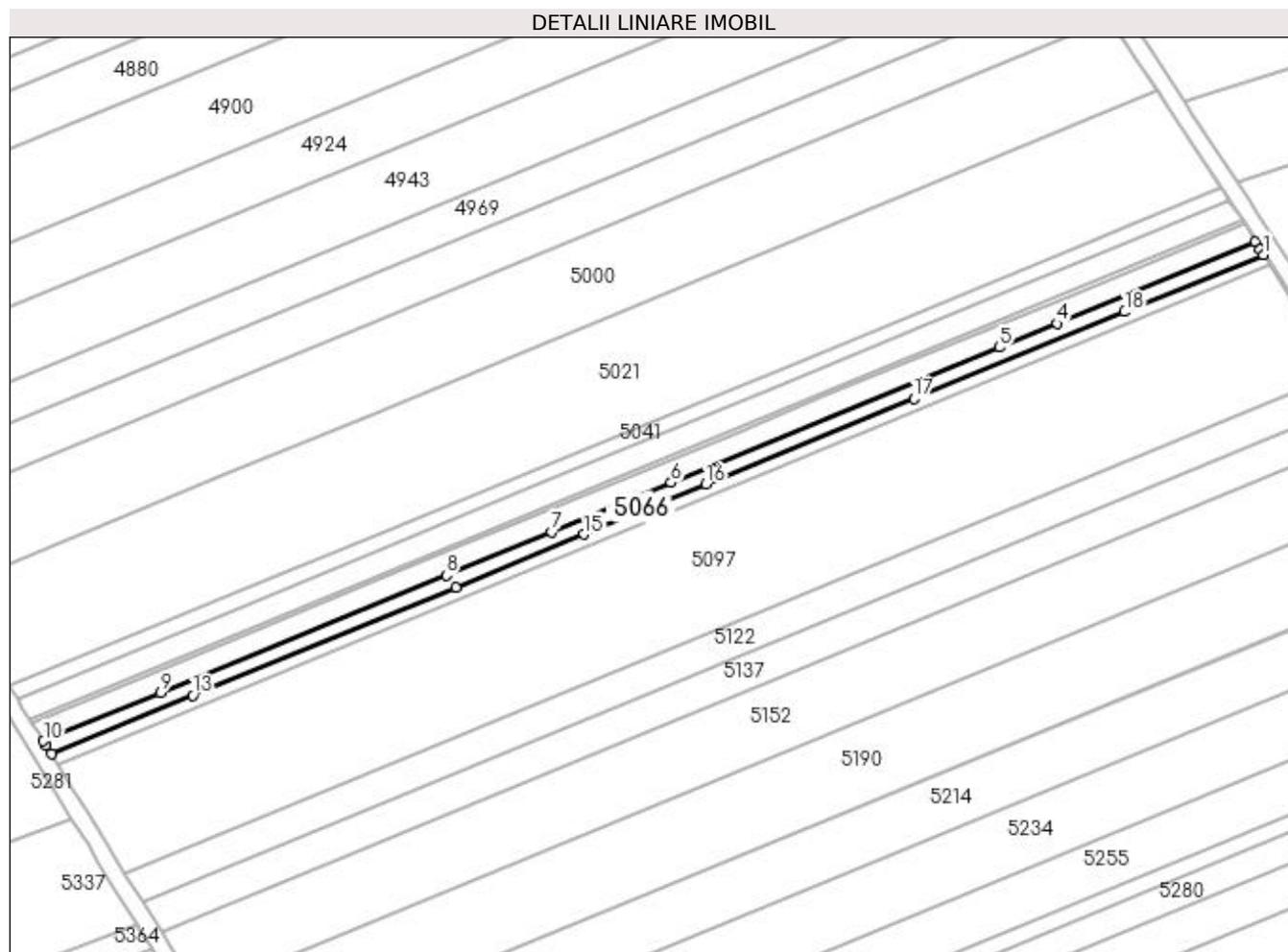
Inscrieri privind dezmembramintele dreptului de proprietate, drepturi reale de garanție și sarcini	Referințe
NU SUNT	

Anexa Nr. 1 La Partea I

Teren

Nr cadastral	Suprafața (mp)*	Observații / Referințe
	1.100	

* Suprafața este determinată în planul de proiecție Stereo 70.



Date referitoare la teren

Crt	Categorie folosință	Intra vilan	Suprafața (mp)	Tarla	Parcelă	Nr. topo	Observații / Referințe
1	arabil	NU	1.100	18	117	-	

Lungime Segmente

1) Valorile lungimilor segmentelor sunt obținute din proiecție în plan.

Punct început	X / Y	Punct sfârșit	X / Y	Lungime segment (** (m)
1	400.320,665 325.485,446	2	400.319,924 325.486,668	1.43
2	400.319,924 325.486,668	3	400.318,817 325.488,495	2.136
3	400.318,817 325.488,495	4	400.271,689 325.468,94	51.023
4	400.271,689 325.468,94	5	400.257,909 325.463,223	14.918
5	400.257,909 325.463,223	6	400.179,825 325.430,824	84.539

Punct început	X / Y	Punct sfârșit	X / Y	Lungime segment (** (m)
6	400.179,825 325.430,824	7	400.151,424 325.419,04	30.749
7	400.151,424 325.419,04	8	400.126,401 325.408,657	27.092
8	400.126,401 325.408,657	9	400.058,407 325.380,445	73.615
9	400.058,407 325.380,445	10	400.030,586 325.368,901	30.121
10	400.030,586 325.368,901	11	400.031,237 325.367,838	1.247
11	400.031,237 325.367,838	12	400.032,45 325.365,858	2.321
12	400.032,45 325.365,858	13	400.066,118 325.379,828	36.451
13	400.066,118 325.379,828	14	400.128,577 325.405,744	67.622
14	400.128,577 325.405,744	15	400.159,167 325.418,436	33.118
15	400.159,167 325.418,436	16	400.188,12 325.430,449	31.347
16	400.188,12 325.430,449	17	400.237,568 325.450,966	53.536
17	400.237,568 325.450,966	18	400.287,735 325.471,782	54.314
18	400.287,735 325.471,782	1	400.320,665 325.485,446	35.652

** Lungimile segmentelor sunt determinate în planul de proiecție Stereo 70 și sunt rotunjite la 1 milimetru.

*** Distanța dintre puncte este formată din segmente cumulate ce sunt mai mici decât valoarea 1 milimetru.

**DATE DESPRE IMOBILUL NR. 5071**

Oficiul de Cadastru și Publicitate Imobiliară DOLJ
Biroul de Cadastru și Publicitate Imobiliară Craiova

A. Partea I. Descrierea imobilului

TEREN Extravilan

Adresa: Jud. Dolj, T18, P117/1

Nr. Crt	Nr cadastral Nr. topografic	Suprafața* (mp)	Observații / Referințe
A1		900	Sector cadastral:14 Teren neimprejmuit;

B. Partea II. Proprietari și acte

Inscrieri privitoare la dreptul de proprietate și alte drepturi reale	Referințe
/	
Act Administrativ nr. Titlu de proprietate 1469-59556, din 17/02/1999 emis de CJSIPT Dolj;	
B1	A1
Intabulare, drept de PROPRIETATE, dobândit prin Reconstituire, cota actuala 1/1, cota initiala 1/1 1) BURTANESCU MARA	

C. Partea III. SARCINI .

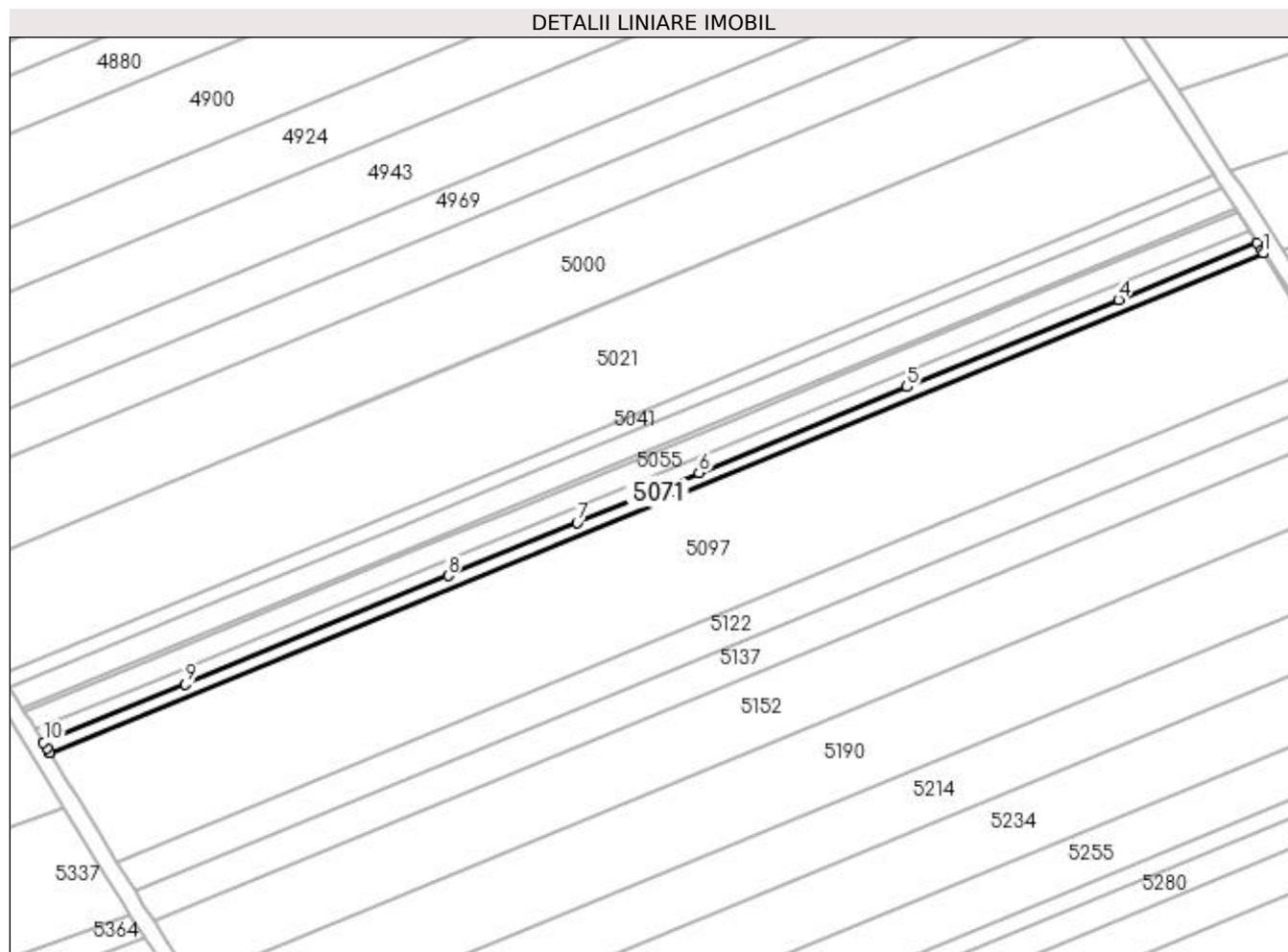
Inscrieri privind dezmembramintele dreptului de proprietate, drepturi reale de garanție și sarcini	Referințe
NU SUNT	

Anexa Nr. 1 La Partea I

Teren

Nr cadastral	Suprafața (mp)*	Observații / Referințe
	900	

* Suprafața este determinată în planul de proiecție Stereo 70.



Date referitoare la teren

Crt	Categorie folosință	Intravilan	Suprafața (mp)	Tarla	Parcelă	Nr. topo	Observații / Referințe
1	arabil	NU	900	18	117/1	-	

Lungime Segmente

1) Valorile lungimilor segmentelor sunt obținute din proiecție în plan.

Punct început	X / Y	Punct sfârșit	X / Y	Lungime segment (** (m)
1	400.322,178 325.482,95	2	400.321,703 325.483,734	0.916
2	400.321,703 325.483,734	3	400.320,665 325.485,446	2.002
3	400.320,665 325.485,446	4	400.287,735 325.471,782	35.652
4	400.287,735 325.471,782	5	400.237,568 325.450,966	54.314
5	400.237,568 325.450,966	6	400.188,12 325.430,449	53.536

Punct început	X / Y	Punct sfârșit	X / Y	Lungime segment (** (m)
6	400.188,12 325.430,449	7	400.159,167 325.418,436	31.347
7	400.159,167 325.418,436	8	400.128,577 325.405,744	33.118
8	400.128,577 325.405,744	9	400.066,118 325.379,828	67.622
9	400.066,118 325.379,828	10	400.032,45 325.365,858	36.451
10	400.032,45 325.365,858	11	400.033,274 325.364,512	1.578
11	400.033,274 325.364,512	12	400.033,946 325.363,415	1.286
12	400.033,946 325.363,415	13	400.033,975 325.363,368	0.055
13	400.033,975 325.363,368	1	400.322,178 325.482,95	312.027

** Lungimile segmentelor sunt determinate în planul de proiecție Stereo 70 și sunt rotunjite la 1 milimetru.

*** Distanța dintre puncte este formată din segmente cumulate ce sunt mai mici decât valoarea 1 milimetru.

**DATE DESPRE IMOBILUL NR. 5083**

Oficiul de Cadastru și Publicitate Imobiliară DOLJ
Biroul de Cadastru și Publicitate Imobiliară Craiova

A. Partea I. Descrierea imobilului

TEREN Extravilan

Adresa: Jud. Dolj, T18, P151

Nr. Crt	Nr cadastral Nr. topografic	Suprafața* (mp)	Observații / Referințe
A1		2.475	Sector cadastral:14 Teren neimprejmuit;

B. Partea II. Proprietari și acte

Inscrieri privitoare la dreptul de proprietate și alte drepturi reale	Referințe
/	
Act Administrativ nr. Titlu de proprietate 332-44708, din 24/04/1996 emis de CJSIPT Dolj;	
B1	A1
Intabulare, drept de PROPRIETATE, dobandit prin Reconstituire, cota actuala 1/1, cota initiala 1/1 1) MANCOVICEANU ANICA	

C. Partea III. SARCINI .

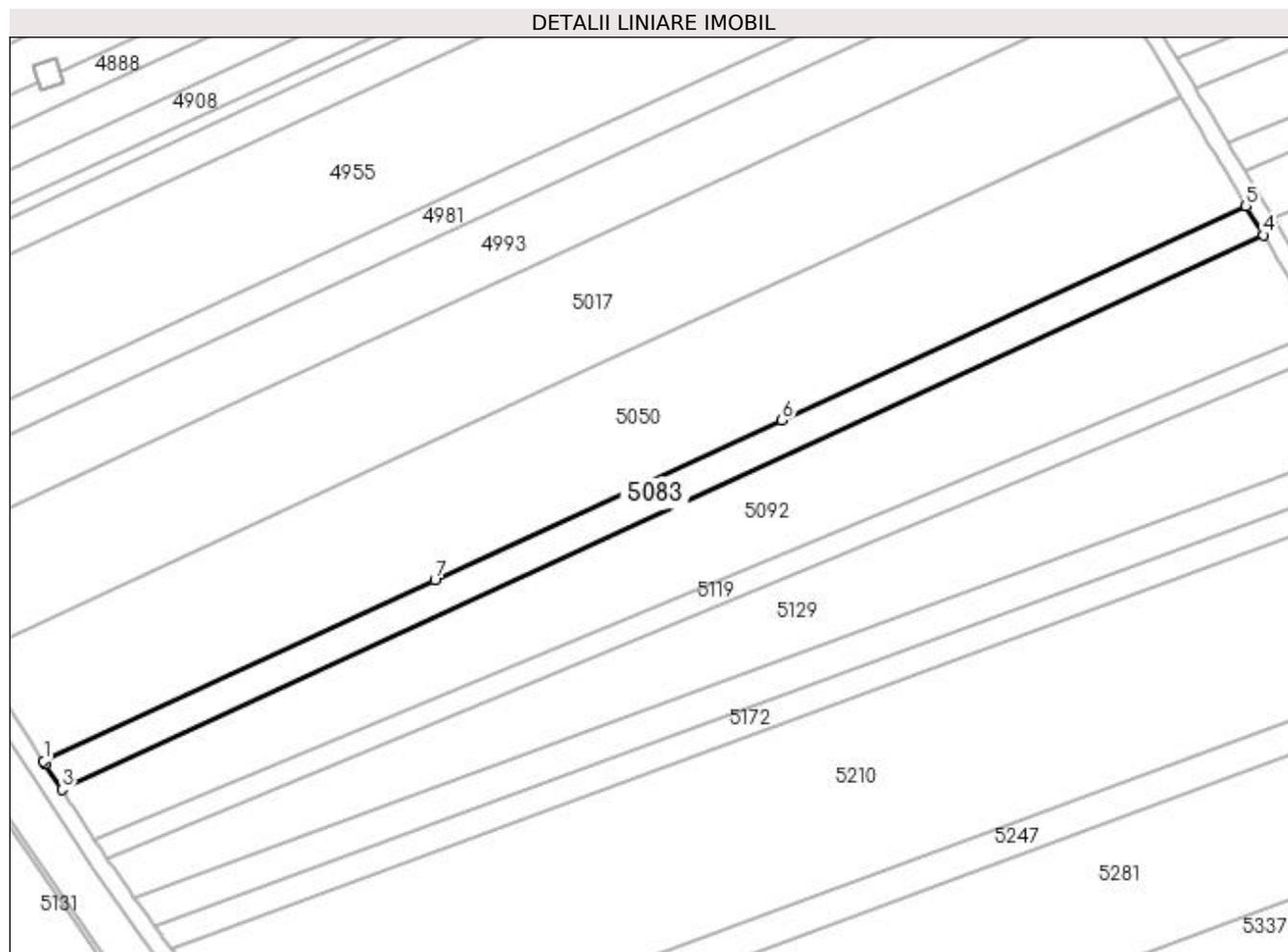
Inscrieri privind dezmembramintele dreptului de proprietate, drepturi reale de garanție și sarcini	Referințe
NU SUNT	

Anexa Nr. 1 La Partea I

Teren

Nr cadastral	Suprafața (mp)*	Observații / Referințe
	2.475	

* Suprafața este determinată în planul de proiecție Stereo 70.



Date referitoare la teren

Crt	Categorie folosință	Intra vilan	Suprafața (mp)	Tarla	Parcelă	Nr. topo	Observații / Referințe
1	arabil	NU	2.475	18	151	-	

Lungime Segmente

1) Valorile lungimilor segmentelor sunt obținute din proiecție în plan.

Punct început	X / Y	Punct sfârșit	X / Y	Lungime segment (** (m)
1	399.668,337 325.355,176	2	399.668,795 325.354,455	0.854
2	399.668,795 325.354,455	3	399.672,663 325.348,437	7.154
3	399.672,663 325.348,437	4	399.955,358 325.479,916	311.774
4	399.955,358 325.479,916	5	399.951,294 325.486,776	7.974
5	399.951,294 325.486,776	6	399.842,085 325.435,984	120.442

Punct început	X / Y	Punct sfârșit	X / Y	Lungime segment (** (m)
6	399.842,085 325.435,984	7	399.760,461 325.398,022	90.02
7	399.760,461 325.398,022	1	399.668,337 325.355,176	101.601

** Lungimile segmentelor sunt determinate în planul de proiecție Stereo 70 și sunt rotunjite la 1 milimetru.

*** Distanța dintre puncte este formată din segmente cumulate ce sunt mai mici decât valoarea 1 milimetru.

**DATE DESPRE IMOBILUL NR. 5092**

Oficiul de Cadastru și Publicitate Imobiliară DOLJ
Biroul de Cadastru și Publicitate Imobiliară Craiova

A. Partea I. Descrierea imobilului

TEREN Extravilan

Adresa: Jud. Dolj, T18, P150

Nr. Crt	Nr cadastral Nr. topografic	Suprafața* (mp)	Observații / Referințe
A1		6.270	Sector cadastral:14 Teren neimprejmuit;

B. Partea II. Proprietari și acte

Inscrieri privitoare la dreptul de proprietate și alte drepturi reale	Referințe
/	
Act Administrativ nr. Titlu de proprietate 411-59566, din 12/02/1997 emis de CJSIPT Dolj;	
B1	A1
Intabulare, drept de PROPRIETATE, dobândit prin Reconstituire, cota actuala 1/1, cota initiala 1/1 1) PREDUȚ SOFICA	

C. Partea III. SARCINI .

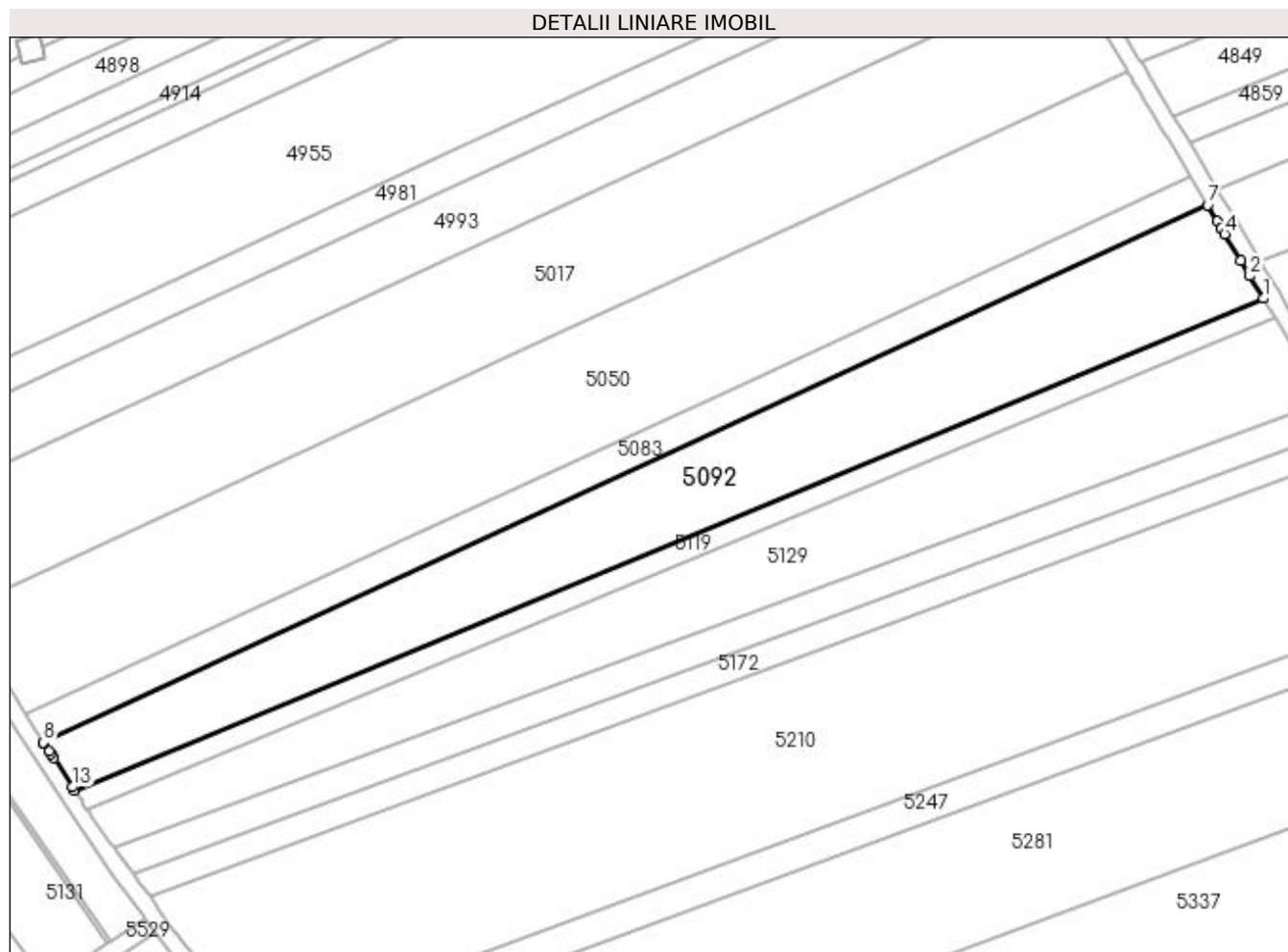
Inscrieri privind dezmembramintele dreptului de proprietate, drepturi reale de garanție și sarcini	Referințe
NU SUNT	

Anexa Nr. 1 La Partea I

Teren

Nr cadastral	Suprafața (mp)*	Observații / Referințe
	6.270	

* Suprafața este determinată în planul de proiecție Stereo 70.



Date referitoare la teren

Crt	Categorie folosință	Intra vilan	Suprafața (mp)	Tarla	Parcelă	Nr. topo	Observații / Referințe
1	arabil	NU	6.270	18	150	-	

Lungime Segmente

1) Valorile lungimilor segmentelor sunt obținute din proiecție în plan.

Punct început	X / Y	Punct sfârșit	X / Y	Lungime segment (** (m)
1	399.968,888 325.457,08	2	399.965,596 325.462,637	6.459
2	399.965,596 325.462,637	3	399.963,388 325.466,363	4.33
3	399.963,388 325.466,363	4	399.959,529 325.472,876	7.571
4	399.959,529 325.472,876	5	399.958,689 325.474,294	1.647
5	399.958,689 325.474,294	6	399.957,664 325.476,024	2.011

Punct început	X / Y	Punct sfârșit	X / Y	Lungime segment (** (m)
6	399.957,664 325.476,024	7	399.955,358 325.479,916	4.524
7	399.955,358 325.479,916	8	399.672,663 325.348,437	311.774
8	399.672,663 325.348,437	9	399.672,851 325.348,146	0.346
9	399.672,851 325.348,146	10	399.674,034 325.346,305	2.188
10	399.674,034 325.346,305	11	399.674,471 325.345,624	0.809
11	399.674,471 325.345,624	12	399.675,12 325.344,615	1.2
12	399.675,12 325.344,615	13	399.679,688 325.337,508	8.449
13	399.679,688 325.337,508	14	399.680,224 325.336,675	0.99
14	399.680,224 325.336,675	1	399.968,888 325.457,08	312.769

** Lungimile segmentelor sunt determinate în planul de proiecție Stereo 70 și sunt rotunjite la 1 milimetru.

*** Distanța dintre puncte este formată din segmente cumulate ce sunt mai mici decât valoarea 1 milimetru.

**DATE DESPRE IMOBILUL NR. 5097**

Oficiul de Cadastru și Publicitate Imobiliară DOLJ
Biroul de Cadastru și Publicitate Imobiliară Craiova

A. Partea I. Descrierea imobilului

TEREN Extravilan

Adresa: Jud. Dolj, T18, P118

Nr. Crt	Nr cadastral Nr. topografic	Suprafața* (mp)	Observații / Referințe
A1		9.425	Sector cadastral:14 Teren neimprejmuit;

B. Partea II. Proprietari și acte

Inscrieri privitoare la dreptul de proprietate și alte drepturi reale	Referințe
/	
Act Administrativ nr. Titlu de proprietate 344-44708, din 29/04/1996 emis de CJSIPT Dolj;	
B1	Intabulare, drept de PROPRIETATE, dobandit prin Reconstituire, cota actuala 1/1, cota initiala 1/1 1) TRITA ANA
	A1

C. Partea III. SARCINI .

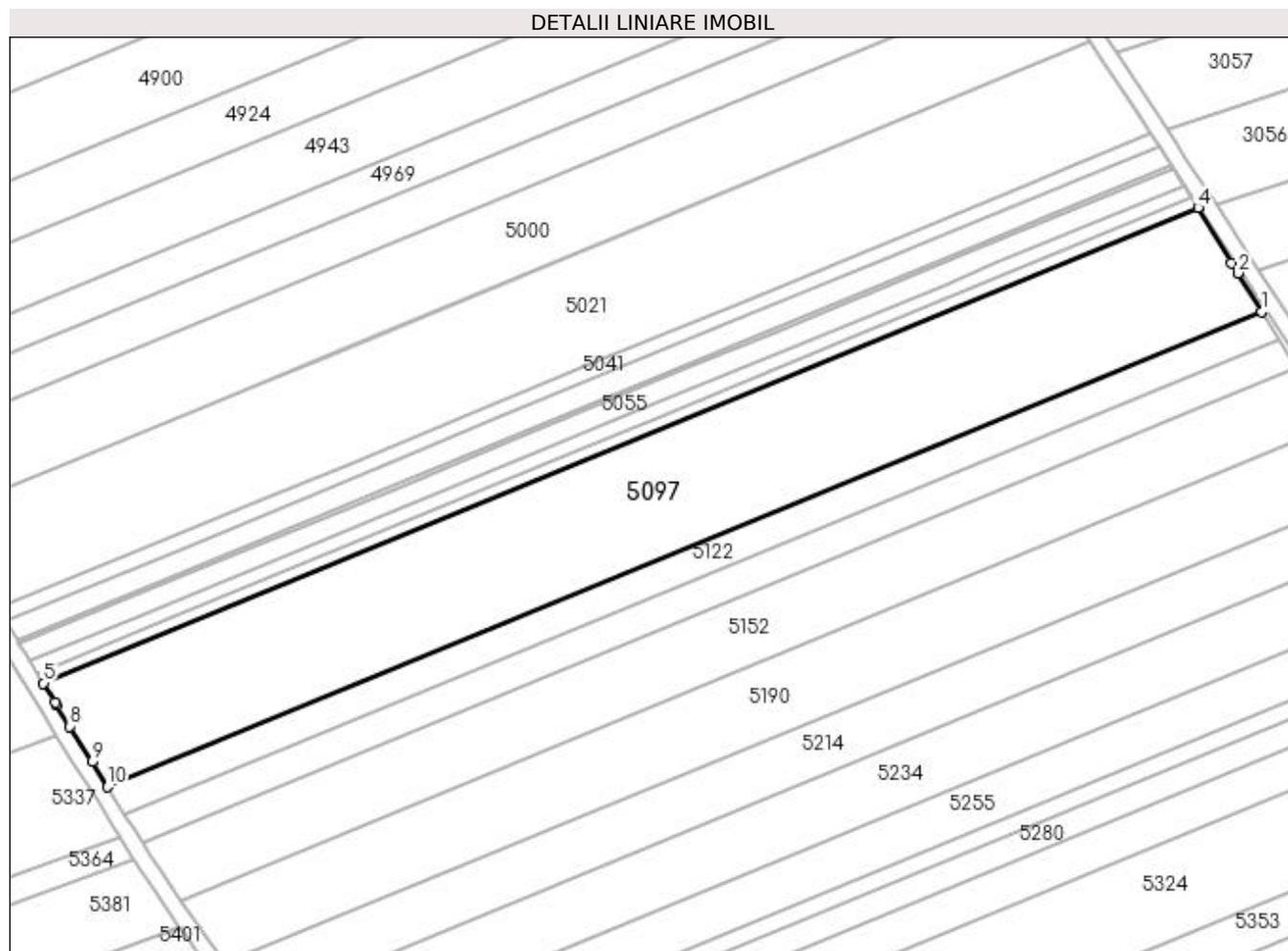
Inscrieri privind dezmembramintele dreptului de proprietate, drepturi reale de garanție și sarcini	Referințe
NU SUNT	

Anexa Nr. 1 La Partea I

Teren

Nr cadastral	Suprafața (mp)*	Observații / Referințe
	9.425	

* Suprafața este determinată în planul de proiecție Stereo 70.



Date referitoare la teren

Crt	Categorie folosință	Intravilan	Suprafața (mp)	Tarla	Parcelă	Nr. topo	Observații / Referințe
1	arabil	NU	9.425	18	118	-	

Lungime Segmente

1) Valorile lungimilor segmentelor sunt obținute din proiecție în plan.

Punct început	X / Y	Punct sfârșit	X / Y	Lungime segment (** (m)
1	400.338,024 325.456,815	2	400.332,157 325.466,492	11.316
2	400.332,157 325.466,492	3	400.330,575 325.469,1	3.051
3	400.330,575 325.469,1	4	400.322,178 325.482,95	16.197
4	400.322,178 325.482,95	5	400.033,975 325.363,368	312.027
5	400.033,975 325.363,368	6	400.036,89 325.358,61	5.58

Punct început	X / Y	Punct sfârşit	X / Y	Lungime segment (** (m)
6	400.036,89 325.358,61	7	400.037,324 325.357,902	0.831
7	400.037,324 325.357,902	8	400.040,623 325.352,516	6.316
8	400.040,623 325.352,516	9	400.046,087 325.343,595	10.461
9	400.046,087 325.343,595	10	400.049,951 325.337,287	7.397
10	400.049,951 325.337,287	1	400.338,024 325.456,815	311.886

** Lungimile segmentelor sunt determinate în planul de proiecţie Stereo 70 şi sunt rotunjite la 1 milimetru.

*** Distanţa dintre puncte este formată din segmente cumulate ce sunt mai mici decât valoarea 1 milimetru.

**DATE DESPRE IMOBILUL NR. 5119**

Oficiul de Cadastru și Publicitate Imobiliară DOLJ
Biroul de Cadastru și Publicitate Imobiliară Craiova

A. Partea I. Descrierea imobilului

TEREN Extravilan

Adresa: Jud. Dolj, T18, P149

Nr. Crt	Nr cadastral Nr. topografic	Suprafața* (mp)	Observații / Referințe
A1		1.650	Sector cadastral:14 Teren neimprejmuit;

B. Partea II. Proprietari și acte

Inscrieri privitoare la dreptul de proprietate și alte drepturi reale	Referințe
/	
Act Administrativ nr. Titlu de proprietate 273-58989, din 17/04/1996 emis de CJSIPT Dolj;	
B1	A1
Intabulare, drept de PROPRIETATE, dobândit prin Reconstituire, cota actuala 1/1, cota initiala 1/1 1) MAVRODIN STEFAN	

C. Partea III. SARCINI .

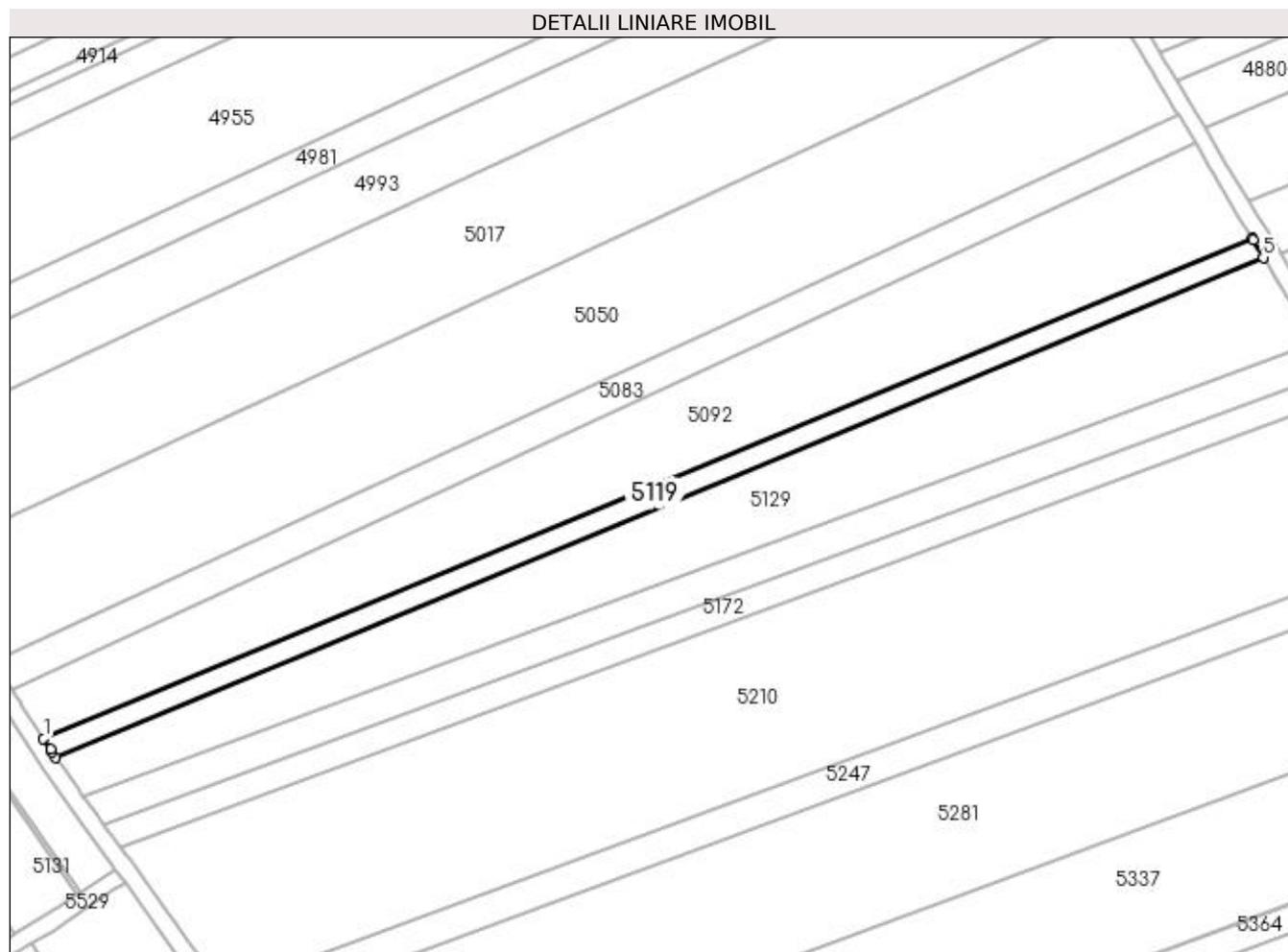
Inscrieri privind dezmembramintele dreptului de proprietate, drepturi reale de garanție și sarcini	Referințe
NU SUNT	

Anexa Nr. 1 La Partea I

Teren

Nr cadastral	Suprafața (mp)*	Observații / Referințe
	1.650	

* Suprafața este determinată în planul de proiecție Stereo 70.



Date referitoare la teren

Crt	Categorie folosință	Intra vilan	Suprafața (mp)	Tarla	Parcelă	Nr. topo	Observații / Referințe
1	arabil	NU	1.650	18	149	-	

Lungime Segmente

1) Valorile lungimilor segmentelor sunt obținute din proiecție în plan.

Punct început	X / Y	Punct sfârșit	X / Y	Lungime segment (** (m)
1	399.680,224 325.336,675	2	399.681,909 325.334,053	3.117
2	399.681,909 325.334,053	3	399.682,251 325.333,52	0.634
3	399.682,251 325.333,52	4	399.683,148 325.332,177	1.615
4	399.683,148 325.332,177	5	399.971,604 325.452,495	312.543
5	399.971,604 325.452,495	6	399.969,132 325.456,668	4.85

Punct început	X / Y	Punct sfârșit	X / Y	Lungime segment (** (m)
6	399.969,132 325.456,668	7	399.968,888 325.457,08	0.479
7	399.968,888 325.457,08	1	399.680,224 325.336,675	312.769

** Lungimile segmentelor sunt determinate în planul de proiecție Stereo 70 și sunt rotunjite la 1 milimetru.

*** Distanța dintre puncte este formată din segmente cumulate ce sunt mai mici decât valoarea 1 milimetru.

**DATE DESPRE IMOBILUL NR. 5122**

Oficiul de Cadastru și Publicitate Imobiliară DOLJ
Biroul de Cadastru și Publicitate Imobiliară Craiova

A. Partea I. Descrierea imobilului

TEREN Extravilan

Adresa: Jud. Dolj, T18, P119

Nr. Crt	Nr cadastral Nr. topografic	Suprafața* (mp)	Observații / Referințe
A1		2.500	Sector cadastral:14 Teren neimprejmuit;

B. Partea II. Proprietari și acte

Inscrieri privitoare la dreptul de proprietate și alte drepturi reale	Referințe
/	
Act Administrativ nr. Titlu de proprietate 320-44708, din 23/04/1996 emis de CJSIPT Dolj;	
B1	A1
Intabulare, drept de PROPRIETATE, dobandit prin Reconstituire, cota actuala 1/1, cota initiala 1/1 1) MANCOVICEANU ION	

C. Partea III. SARCINI .

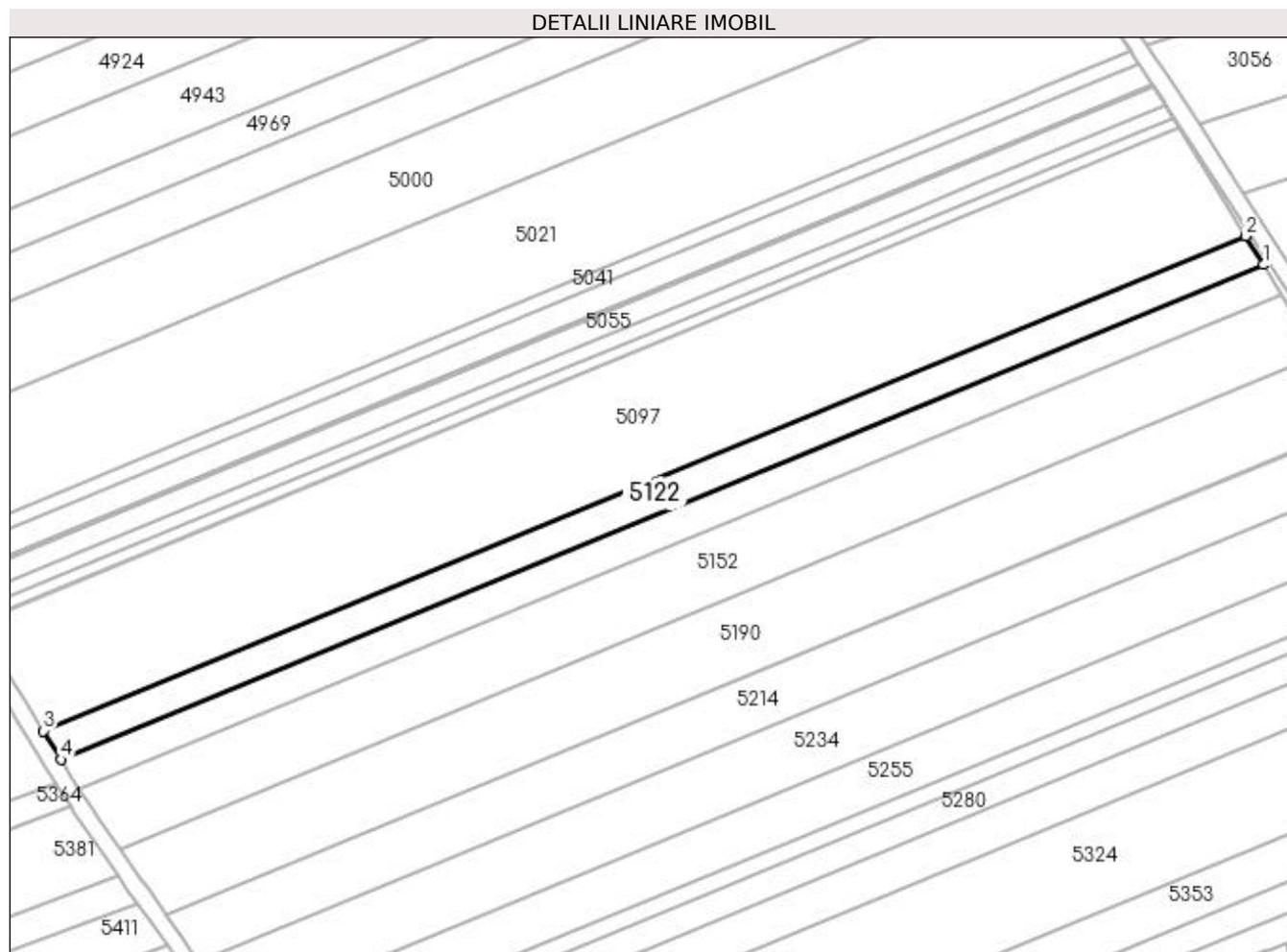
Inscrieri privind dezmembramintele dreptului de proprietate, drepturi reale de garanție și sarcini	Referințe
NU SUNT	

Anexa Nr. 1 La Partea I

Teren

Nr cadastral	Suprafața (mp)*	Observații / Referințe
	2.500	

* Suprafața este determinată în planul de proiecție Stereo 70.



Date referitoare la teren

Crt	Categorie folosință	Intra vilan	Suprafața (mp)	Tarla	Parcelă	Nr. topo	Observații / Referințe
1	arabil	NU	2.500	18	119	-	

Lungime Segmente

1) Valorile lungimilor segmentelor sunt obținute din proiecție în plan.

Punct început	X / Y	Punct sfârșit	X / Y	Lungime segment (** (m)
1	400.342,228 325.449,881	2	400.338,024 325.456,815	8.109
2	400.338,024 325.456,815	3	400.049,951 325.337,287	311.886
3	400.049,951 325.337,287	4	400.054,19 325.330,367	8.115
4	400.054,19 325.330,367	1	400.342,228 325.449,881	311.849

**** Lungimile segmentelor sunt determinate în planul de proiecție Stereo 70 și sunt rotunjite la 1 milimetru.**

***** Distanța dintre puncte este formată din segmente cumulate ce sunt mai mici decât valoarea 1 milimetru.**

**DATE DESPRE IMOBILUL NR. 5129**

Oficiul de Cadastru și Publicitate Imobiliară DOLJ
Biroul de Cadastru și Publicitate Imobiliară Craiova

A. Partea I. Descrierea imobilului

TEREN Extravilan

Adresa: Jud. Dolj, T18, P148

Nr. Crt	Nr cadastral Nr. topografic	Suprafața* (mp)	Observații / Referințe
A1		5.445	Sector cadastral:14 Teren neimprejmuit;

B. Partea II. Proprietari și acte

Inscrieri privitoare la dreptul de proprietate și alte drepturi reale	Referințe
/	
Act Administrativ nr. Titlu de proprietate 298-58989, din 19/04/1996 emis de CJSIPT Dolj;	
B1	A1
Intabulare, drept de PROPRIETATE, dobândit prin Reconstituire, cota actuala 1/1, cota initiala 1/1	
1) STOICA CONSTANTINA	

C. Partea III. SARCINI .

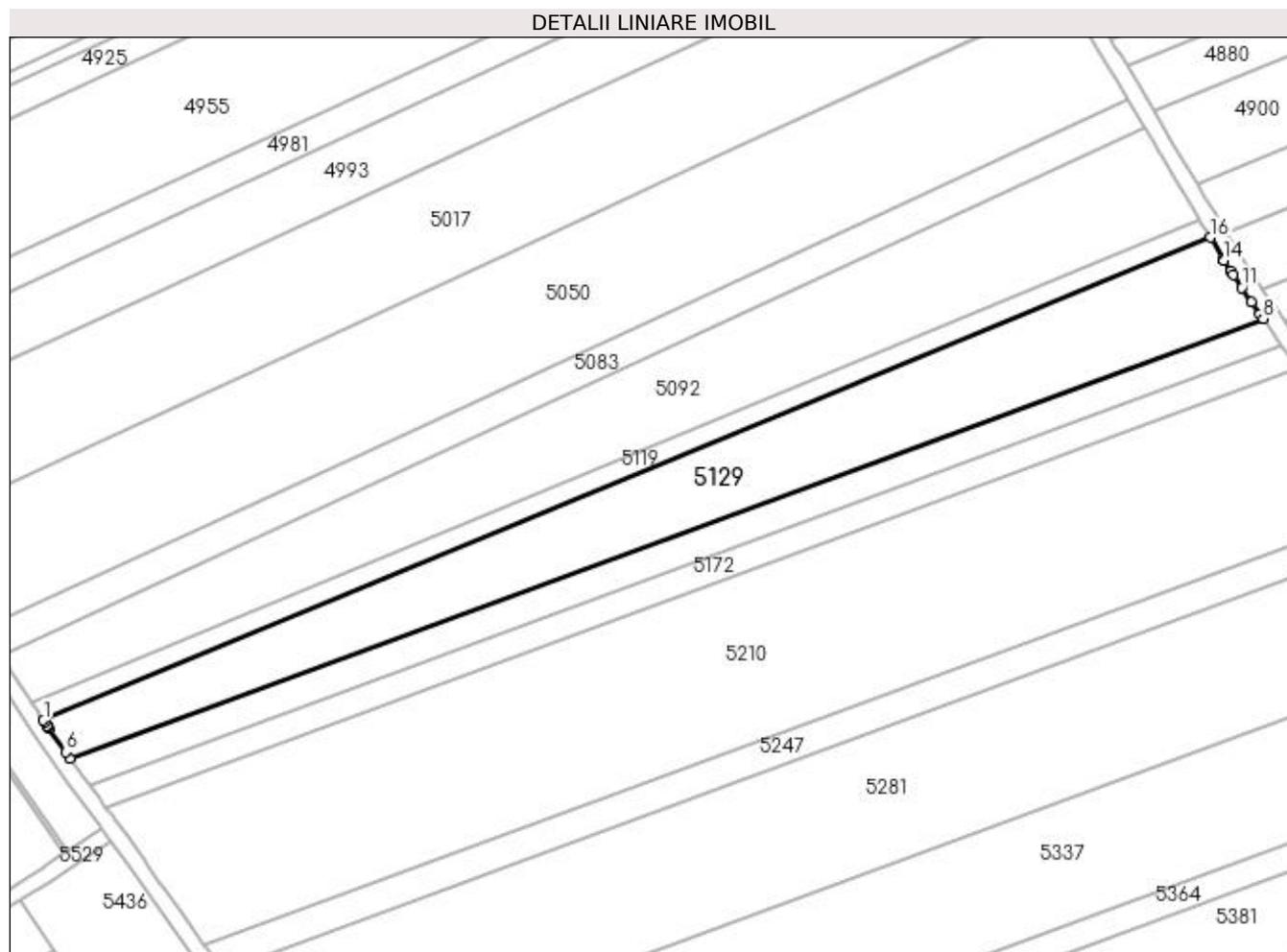
Inscrieri privind dezmembramintele dreptului de proprietate, drepturi reale de garanție și sarcini	Referințe
NU SUNT	

Anexa Nr. 1 La Partea I

Teren

Nr cadastral	Suprafața (mp)*	Observații / Referințe
	5.445	

* Suprafața este determinată în planul de proiecție Stereo 70.



Date referitoare la teren

Crt	Categorie folosință	Intra vilan	Suprafața (mp)	Tarla	Parcelă	Nr. topo	Observații / Referințe
1	arabil	NU	5.445	18	148	-	

Lungime Segmente

1) Valorile lungimilor segmentelor sunt obținute din proiecție în plan.

Punct început	X / Y	Punct sfârșit	X / Y	Lungime segment (** (m)
1	399.683,148 325.332,177	2	399.683,451 325.331,724	0.545
2	399.683,451 325.331,724	3	399.683,941 325.330,989	0.883
3	399.683,941 325.330,989	4	399.684,176 325.330,638	0.422
4	399.684,176 325.330,638	5	399.684,428 325.330,283	0.436
5	399.684,428 325.330,283	6	399.688,639 325.324,348	7.277

Punct început	X / Y	Punct sfârșit	X / Y	Lungime segment (** (m)
6	399.688,639 325.324,348	7	399.689,748 325.322,786	1.916
7	399.689,748 325.322,786	8	399.984,671 325.432,268	314.589
8	399.984,671 325.432,268	9	399.983,857 325.433,458	1.442
9	399.983,857 325.433,458	10	399.981,811 325.436,448	3.623
10	399.981,811 325.436,448	11	399.979,365 325.440,024	4.333
11	399.979,365 325.440,024	12	399.977,241 325.443,13	3.763
12	399.977,241 325.443,13	13	399.976,584 325.444,09	1.164
13	399.976,584 325.444,09	14	399.974,984 325.446,791	3.139
14	399.974,984 325.446,791	15	399.974,82 325.447,067	0.321
15	399.974,82 325.447,067	16	399.971,604 325.452,495	6.31
16	399.971,604 325.452,495	1	399.683,148 325.332,177	312.543

** Lungimile segmentelor sunt determinate în planul de proiecție Stereo 70 și sunt rotunjite la 1 milimetru.

*** Distanța dintre puncte este formată din segmente cumulate ce sunt mai mici decât valoarea 1 milimetru.

**DATE DESPRE IMOBILUL NR. 5137**

Oficiul de Cadastru și Publicitate Imobiliară DOLJ
Biroul de Cadastru și Publicitate Imobiliară Craiova

A. Partea I. Descrierea imobilului

TEREN Extravilan

Adresa: Jud. Dolj, T18, P119/1

Nr. Crt	Nr cadastral Nr. topografic	Suprafața* (mp)	Observații / Referințe
A1		2.600	Sector cadastral:14 Teren neimprejmuit;

B. Partea II. Proprietari și acte

Inscrieri privitoare la dreptul de proprietate și alte drepturi reale	Referințe
/	
Act Notarial nr. Certificat de mostenitor 58, din 01/06/2004 emis de NP CARSTEA TEREZIA;	
B1	A1
Intabulare, drept de PROPRIETATE, dobandit prin Succesiune, cota actuala 1/1, cota initiala 1/1 1) BELU NICOLAE	

C. Partea III. SARCINI .

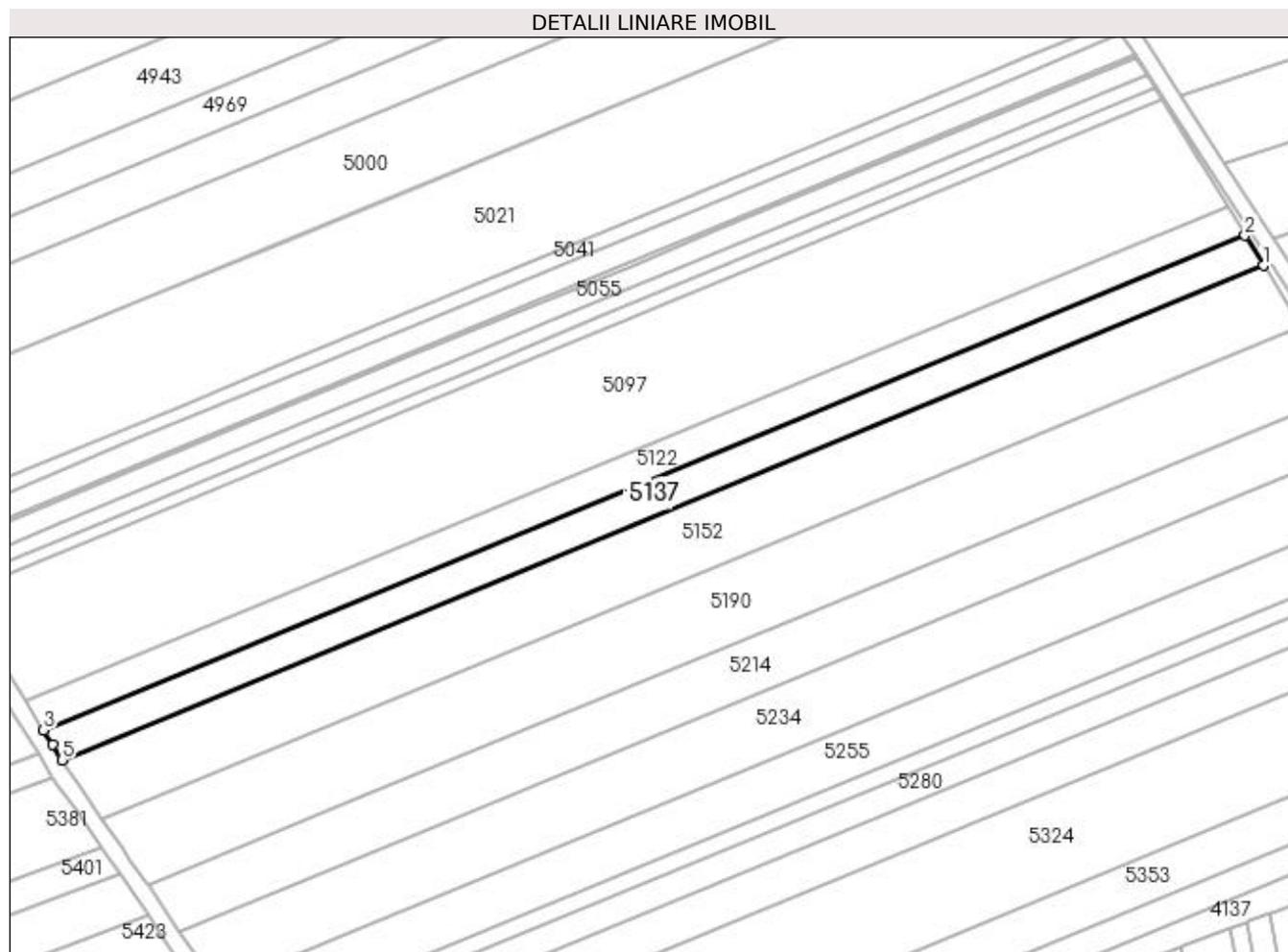
Inscrieri privind dezmembramintele dreptului de proprietate, drepturi reale de garanție și sarcini	Referințe
NU SUNT	

Anexa Nr. 1 La Partea I

Teren

Nr cadastral	Suprafața (mp)*	Observații / Referințe
	2.600	

* Suprafața este determinată în planul de proiecție Stereo 70.



Date referitoare la teren

Crt	Categorie folosință	Intra vilan	Suprafața (mp)	Tarla	Parcelă	Nr. topo	Observații / Referințe
1	arabil	NU	2.600	18	119/1	-	

Lungime Segmente

1) Valorile lungimilor segmentelor sunt obținute din proiecție în plan.

Punct început	X / Y	Punct sfârșit	X / Y	Lungime segment (** (m)
1	400.346,601 325.442,668	2	400.342,228 325.449,881	8.435
2	400.342,228 325.449,881	3	400.054,19 325.330,367	311.849
3	400.054,19 325.330,367	4	400.056,323 325.326,885	4.083
4	400.056,323 325.326,885	5	400.058,599 325.323,17	4.358
5	400.058,599 325.323,17	1	400.346,601 325.442,668	311.809

**** Lungimile segmentelor sunt determinate în planul de proiecție Stereo 70 și sunt rotunjite la 1 milimetru.**

***** Distanța dintre puncte este formată din segmente cumulate ce sunt mai mici decât valoarea 1 milimetru.**

**DATE DESPRE IMOBILUL NR. 5152**

Oficiul de Cadastru și Publicitate Imobiliară DOLJ
Biroul de Cadastru și Publicitate Imobiliară Craiova

A. Partea I. Descrierea imobilului

TEREN Extravilan

Adresa: Jud. Dolj, T18, P120

Nr. Crt	Nr cadastral Nr. topografic	Suprafața* (mp)	Observații / Referințe
A1		5.270	Sector cadastral:14 Teren neimprejmuit;

B. Partea II. Proprietari și acte

Inscrieri privitoare la dreptul de proprietate și alte drepturi reale	Referințe
/	
Act Administrativ nr. Titlu de proprietate 1336-59364, din 12/11/1998 emis de CJSIPT Dolj;	
B1	A1
Intabulare, drept de PROPRIETATE, dobandit prin Reconstituire, cota actuala 1/1, cota initiala 1/1 1) SIRBU IOANA	

C. Partea III. SARCINI .

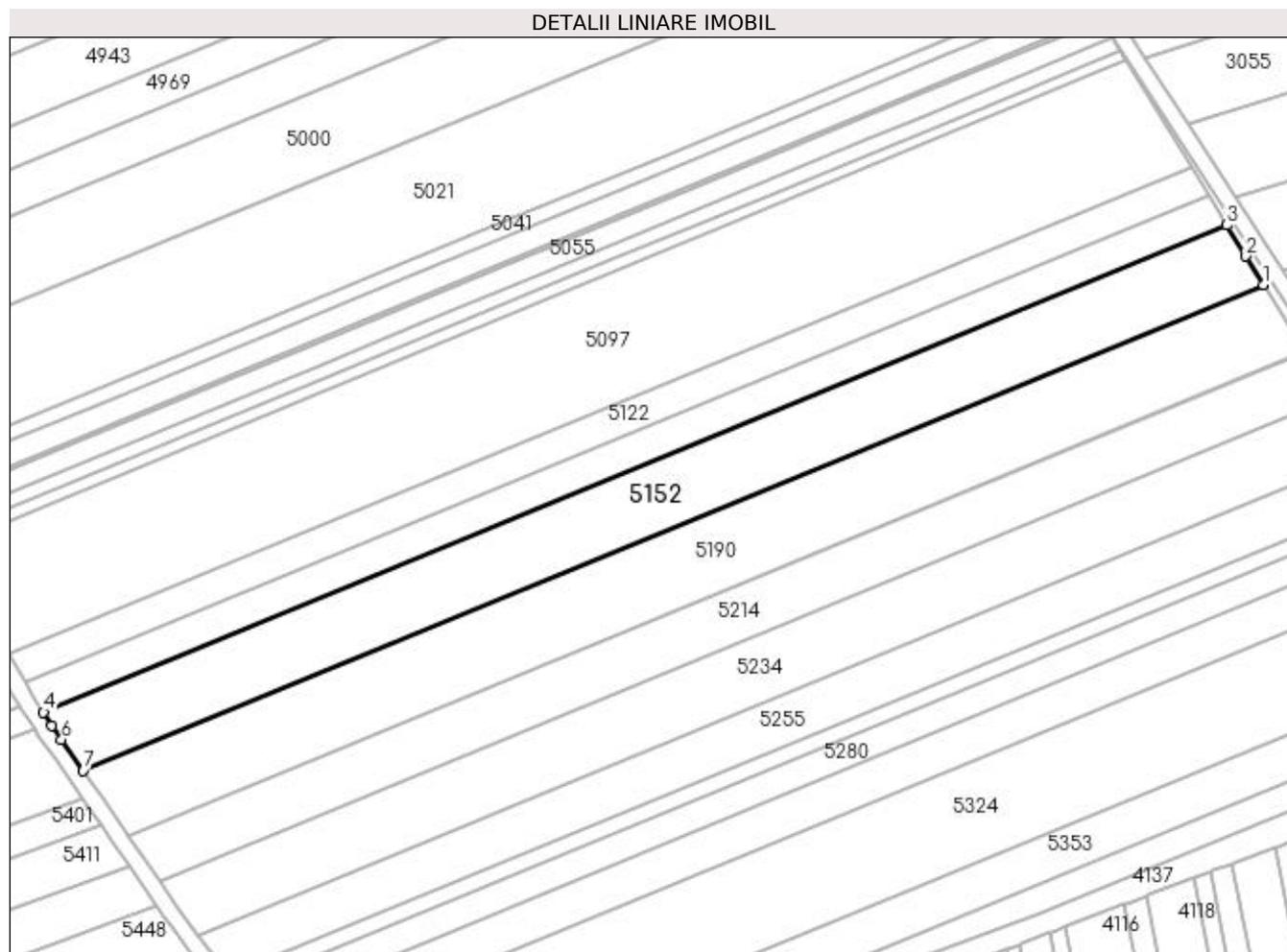
Inscrieri privind dezmembramintele dreptului de proprietate, drepturi reale de garanție și sarcini	Referințe
NU SUNT	

Anexa Nr. 1 La Partea I

Teren

Nr cadastral	Suprafața (mp)*	Observații / Referințe
	5.270	

* Suprafața este determinată în planul de proiecție Stereo 70.



Date referitoare la teren

Crt	Categorie folosință	Intra vilan	Suprafața (mp)	Tarla	Parcelă	Nr. topo	Observații / Referințe
1	arabil	NU	5.270	18	120	-	

Lungime Segmente

1) Valorile lungimilor segmentelor sunt obținute din proiecție în plan.

Punct început	X / Y	Punct sfârșit	X / Y	Lungime segment (** (m)
1	400.355,475 325.428,032	2	400.351,24 325.435,018	8.169
2	400.351,24 325.435,018	3	400.346,601 325.442,668	8.947
3	400.346,601 325.442,668	4	400.058,599 325.323,17	311.809
4	400.058,599 325.323,17	5	400.060,604 325.319,897	3.838
5	400.060,604 325.319,897	6	400.063,003 325.316,432	4.214

Punct început	X / Y	Punct sfârșit	X / Y	Lungime segment (** (m)
6	400.063,003 325.316,432	7	400.068,25 325.308,856	9.216
7	400.068,25 325.308,856	1	400.355,475 325.428,032	310.969

** Lungimile segmentelor sunt determinate în planul de proiecție Stereo 70 și sunt rotunjite la 1 milimetru.

*** Distanța dintre puncte este formată din segmente cumulate ce sunt mai mici decât valoarea 1 milimetru.

**DATE DESPRE IMOBILUL NR. 5158**

Oficiul de Cadastru și Publicitate Imobiliară DOLJ
Biroul de Cadastru și Publicitate Imobiliară Craiova

A. Partea I. Descrierea imobilului

TEREN Extravilan

Adresa: Jud. Dolj, T18, P147

Nr. Crt	Nr cadastral Nr. topografic	Suprafața* (mp)	Observații / Referințe
A1		2.500	Sector cadastral:14 Teren neimprejmuit;

B. Partea II. Proprietari și acte

Inscrieri privitoare la dreptul de proprietate și alte drepturi reale	Referințe
/	
Act Administrativ nr. Titlu de proprietate 12373, din 09/01/2009 emis de CJSIPT Dolj;	
B1	A1
Intabulare, drept de PROPRIETATE, dobandit prin Reconstituire, cota actuala 1/1, cota initiala 1/1 1) MATACHE FLOAREA	

C. Partea III. SARCINI .

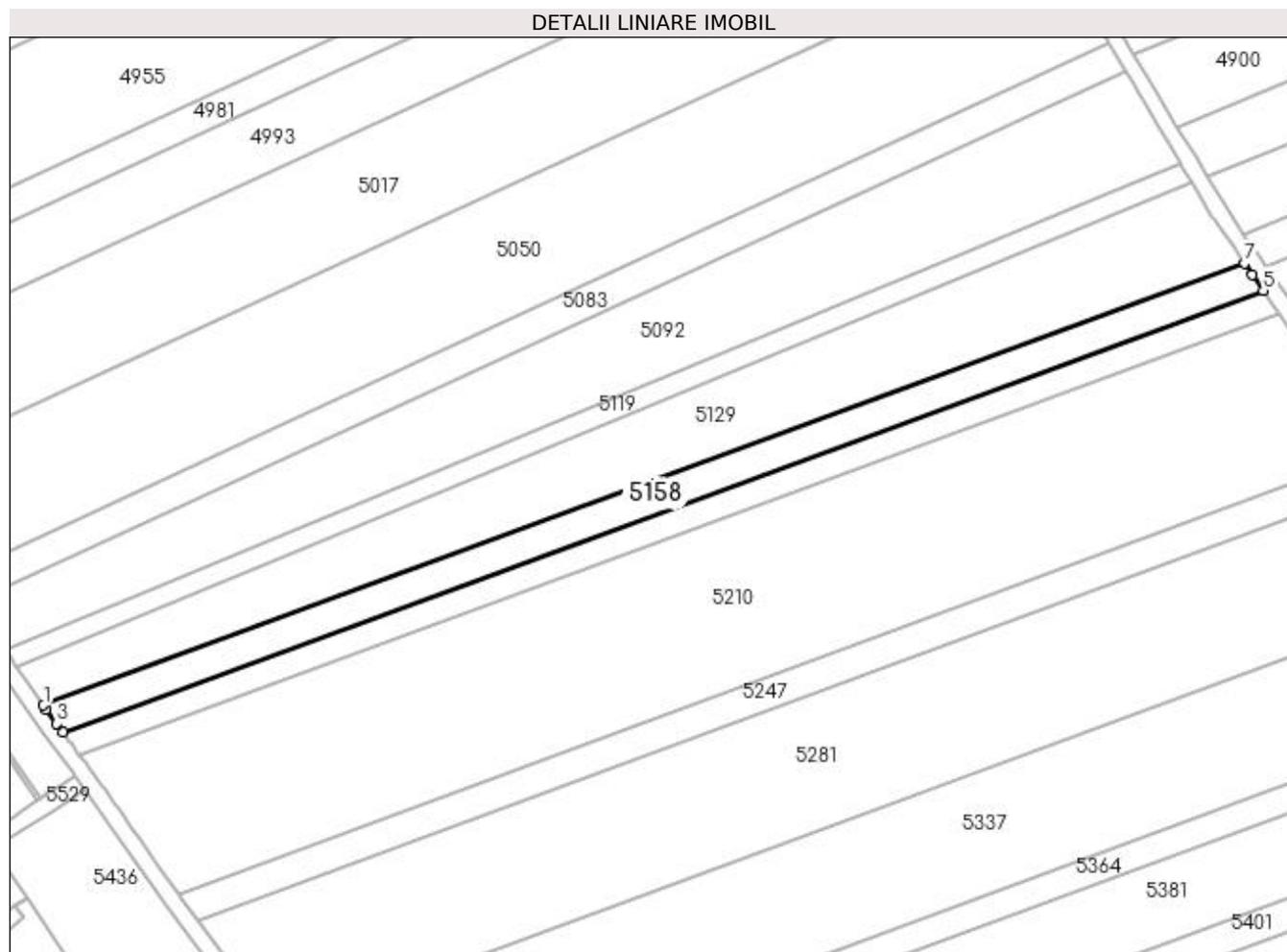
Inscrieri privind dezmembramintele dreptului de proprietate, drepturi reale de garanție și sarcini	Referințe
NU SUNT	

Anexa Nr. 1 La Partea I

Teren

Nr cadastral	Suprafața (mp)*	Observații / Referințe
	2.500	

* Suprafața este determinată în planul de proiecție Stereo 70.



Date referitoare la teren

Crt	Categorie folosință	Intra vilan	Suprafața (mp)	Tarla	Parcelă	Nr. topo	Observații / Referințe
1	arabil	NU	2.500	18	147	-	

Lungime Segmente

1) Valorile lungimilor segmentelor sunt obținute din proiecție în plan.

Punct început	X / Y	Punct sfârșit	X / Y	Lungime segment (** (m)
1	399.689,748 325.322,786	2	399.690,433 325.321,821	1.184
2	399.690,433 325.321,821	3	399.692,972 325.318,241	4.389
3	399.692,972 325.318,241	4	399.694,535 325.316,084	2.664
4	399.694,535 325.316,084	5	399.989,296 325.425,506	314.416
5	399.989,296 325.425,506	6	399.986,626 325.429,409	4.728

Punct început	X / Y	Punct sfârșit	X / Y	Lungime segment (** (m)
6	399.986,626 325.429,409	7	399.984,671 325.432,268	3.464
7	399.984,671 325.432,268	1	399.689,748 325.322,786	314.589

** Lungimile segmentelor sunt determinate în planul de proiecție Stereo 70 și sunt rotunjite la 1 milimetru.

*** Distanța dintre puncte este formată din segmente cumulate ce sunt mai mici decât valoarea 1 milimetru.

**DATE DESPRE IMOBILUL NR. 5172**

Oficiul de Cadastru și Publicitate Imobiliară DOLJ
Biroul de Cadastru și Publicitate Imobiliară Craiova

A. Partea I. Descrierea imobilului

TEREN Extravilan

Adresa: Jud. Dolj, T18, P144/1

Nr. Crt	Nr cadastral Nr. topografic	Suprafața* (mp)	Observații / Referințe
A1		2.052	Sector cadastral:14 Teren neimprejmuit;

B. Partea II. Proprietari și acte

Inscrieri privitoare la dreptul de proprietate și alte drepturi reale	Referințe
/	
Act Administrativ nr. Titlu de proprietate 481-59566, din 12/02/1997 emis de CJSIPT Dolj (Adeverinta nr 1537/24.04.2023 eliberata de Primaria Comunei Almaj);	
B1	A1
Intabulare, drept de PROPRIETATE, dobandit prin Reconstituire, cota actuala 1/1, cota initiala 1/1	
1) BELU ANA DEFUNCT:Da	

C. Partea III. SARCINI .

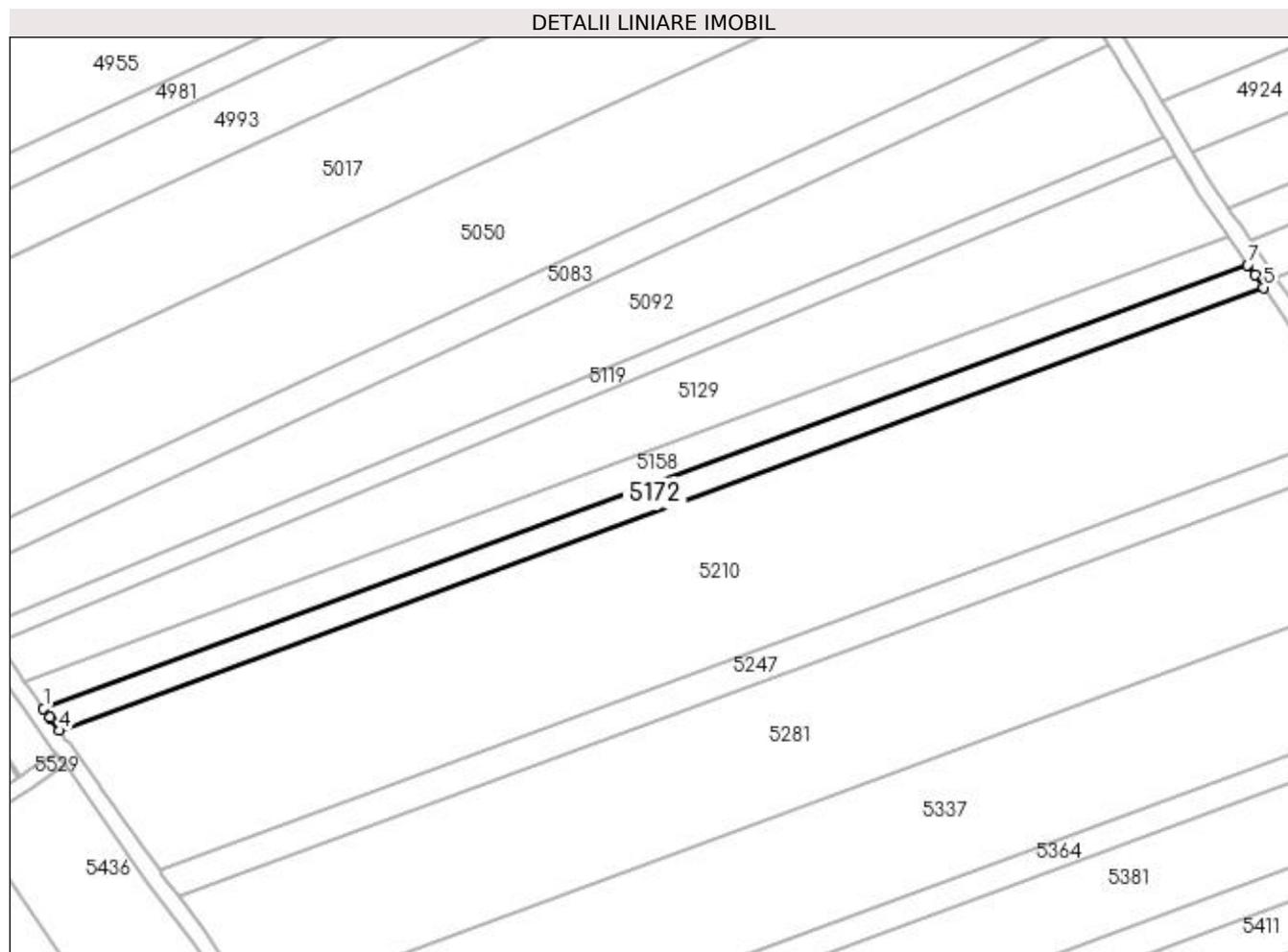
Inscrieri privind dezmembramintele dreptului de proprietate, drepturi reale de garanție și sarcini	Referințe
NU SUNT	

Anexa Nr. 1 La Partea I

Teren

Nr cadastral	Suprafața (mp)*	Observații / Referințe
	2.052	

* Suprafața este determinată în planul de proiecție Stereo 70.



Date referitoare la teren

Crt	Categorie folosință	Intra vilan	Suprafața (mp)	Tarla	Parcelă	Nr. topo	Observații / Referințe
1	arabil	NU	2.052	18	144/1	-	

Lungime Segmente

1) Valorile lungimilor segmentelor sunt obținute din proiecție în plan.

Punct început	X / Y	Punct sfârșit	X / Y	Lungime segment (** (m)
1	399.694,535 325.316,084	2	399.696,098 325.313,926	2.665
2	399.696,098 325.313,926	3	399.696,406 325.313,501	0.524
3	399.696,406 325.313,501	4	399.698,51 325.310,596	3.587
4	399.698,51 325.310,596	5	399.993,095 325.419,953	314.228
5	399.993,095 325.419,953	6	399.990,97 325.423,059	3.764

Punct început	X / Y	Punct sfârșit	X / Y	Lungime segment (** (m)
6	399.990,97 325.423,059	7	399.989,296 325.425,506	2.965
7	399.989,296 325.425,506	1	399.694,535 325.316,084	314.416

** Lungimile segmentelor sunt determinate în planul de proiecție Stereo 70 și sunt rotunjite la 1 milimetru.

*** Distanța dintre puncte este formată din segmente cumulate ce sunt mai mici decât valoarea 1 milimetru.

**DATE DESPRE IMOBILUL NR. 5190**

Oficiul de Cadastru și Publicitate Imobiliară DOLJ
Biroul de Cadastru și Publicitate Imobiliară Craiova

A. Partea I. Descrierea imobilului

TEREN Extravilan

Adresa: Jud. Dolj, T18, P121

Nr. Crt	Nr cadastral Nr. topografic	Suprafața* (mp)	Observații / Referințe
A1		5.890	Sector cadastral:14 Teren neimprejmuit;

B. Partea II. Proprietari și acte

Inscrieri privitoare la dreptul de proprietate și alte drepturi reale	Referințe
/	
Act Administrativ nr. Titlu de proprietate 403-59566, din 12/02/1997 emis de CJSIPT Dolj;	
B1	A1
Intabulare, drept de PROPRIETATE, dobândit prin Reconstituire, cota actuala 1/1, cota initiala 1/1 1) JIANU CONSTANȚA	

C. Partea III. SARCINI .

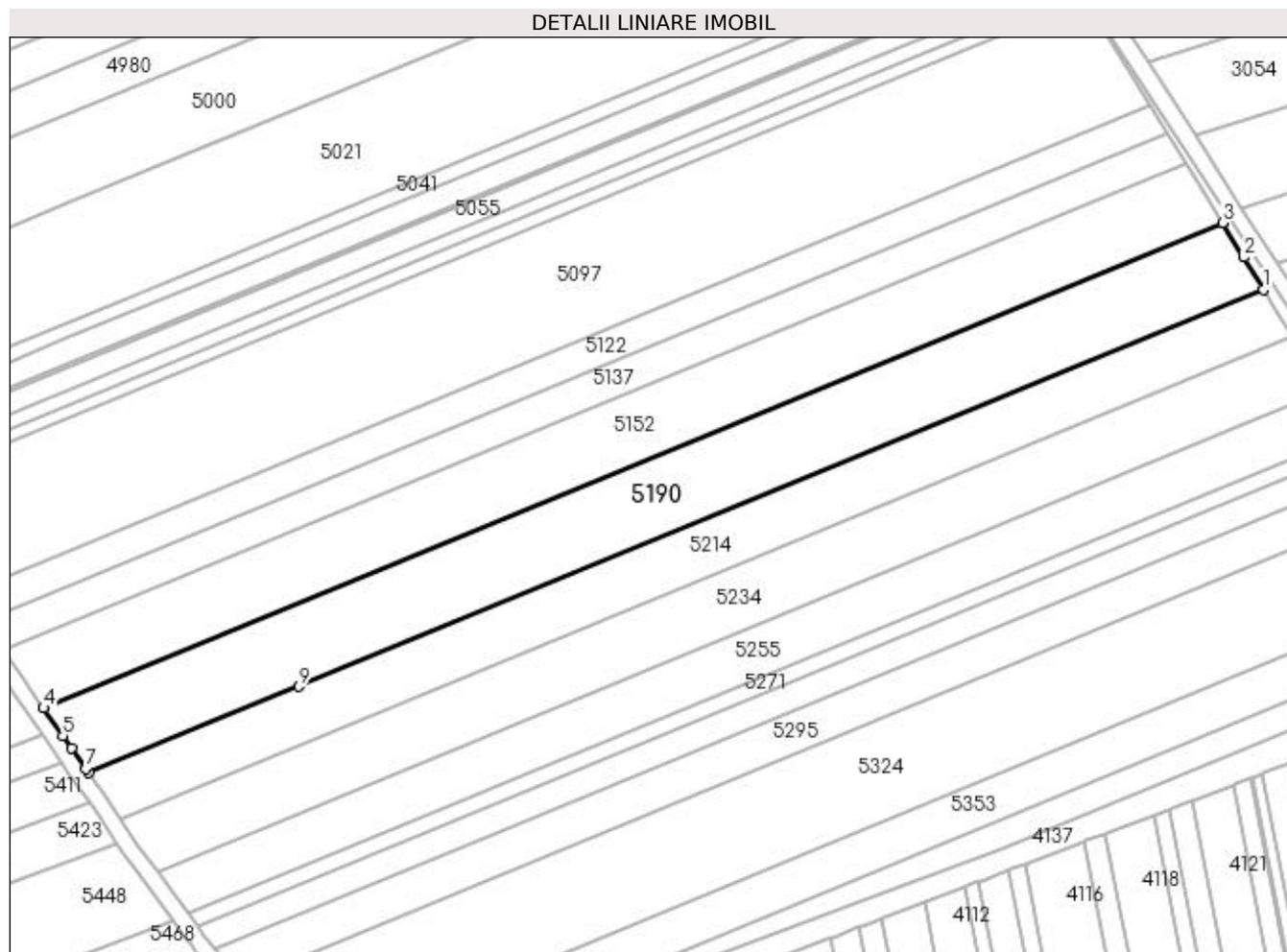
Inscrieri privind dezmembramintele dreptului de proprietate, drepturi reale de garanție și sarcini	Referințe
NU SUNT	

Anexa Nr. 1 La Partea I

Teren

Nr cadastral	Suprafața (mp)*	Observații / Referințe
	5.890	

* Suprafața este determinată în planul de proiecție Stereo 70.



Date referitoare la teren

Crt	Categorie folosință	Intra vilan	Suprafața (mp)	Tarla	Parcelă	Nr. topo	Observații / Referințe
1	arabil	NU	5.890	18	121	-	

Lungime Segmente

1) Valorile lungimilor segmentelor sunt obținute din proiecție în plan.

Punct început	X / Y	Punct sfârșit	X / Y	Lungime segment (** (m)
1	400.365,429 325.411,616	2	400.360,624 325.419,541	9.268
2	400.360,624 325.419,541	3	400.355,475 325.428,032	9.93
3	400.355,475 325.428,032	4	400.068,25 325.308,856	310.969
4	400.068,25 325.308,856	5	400.072,936 325.302,089	8.231
5	400.072,936 325.302,089	6	400.075,046 325.299,041	3.707

Punct început	X / Y	Punct sfârșit	X / Y	Lungime segment (** (m)
6	400.075,046 325.299,041	7	400.078,582 325.293,934	6.212
7	400.078,582 325.293,934	8	400.079,302 325.292,896	1.263
8	400.079,302 325.292,896	9	400.130,46 325.314,122	55.388
9	400.130,46 325.314,122	1	400.365,429 325.411,616	254.392

** Lungimile segmentelor sunt determinate în planul de proiecție Stereo 70 și sunt rotunjite la 1 milimetru.

*** Distanța dintre puncte este formată din segmente cumulate ce sunt mai mici decât valoarea 1 milimetru.

**DATE DESPRE IMOBILUL NR. 5210**

Oficiul de Cadastru și Publicitate Imobiliară DOLJ
Biroul de Cadastru și Publicitate Imobiliară Craiova

A. Partea I. Descrierea imobilului

TEREN Extravilan

Adresa: Jud. Dolj, T18, P144

Nr. Crt	Nr cadastral Nr. topografic	Suprafața* (mp)	Observații / Referințe
A1		12.783	Sector cadastral:14 Teren neimprejmuit;

B. Partea II. Proprietari și acte

Inscrieri privitoare la dreptul de proprietate și alte drepturi reale	Referințe
/	
Act Notarial nr. Certificat de mostenitor si legatar 59, din 05/03/2018 emis de NP Diaconu Cristian;	
B1	A1
Intabulare, drept de PROPRIETATE, dobandit prin Succesiune, cota actuala 1/1, cota initiala 1/1 1) GHEORGHISOR MARIAN	

C. Partea III. SARCINI .

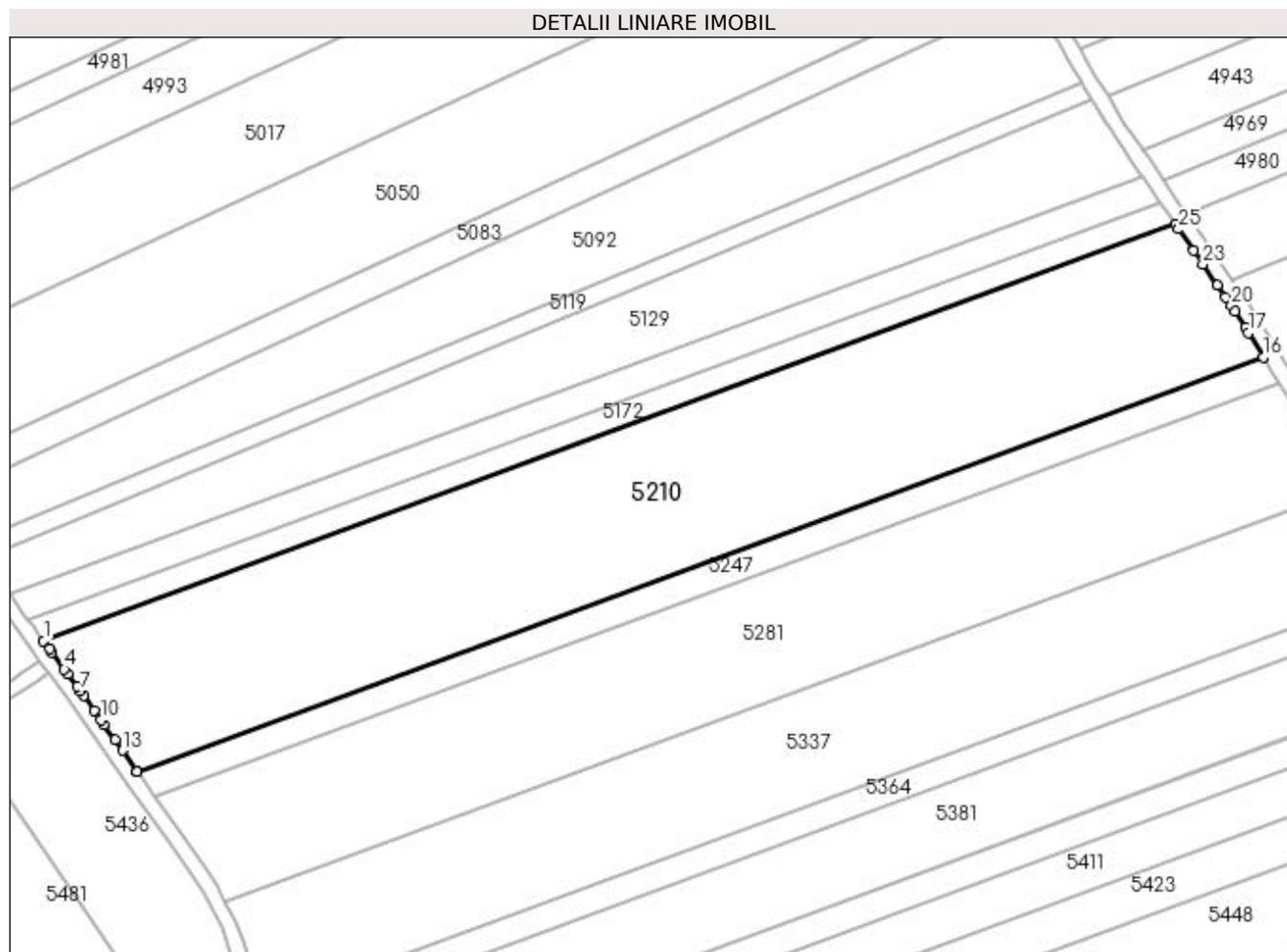
Inscrieri privind dezmembramintele dreptului de proprietate, drepturi reale de garanție și sarcini	Referințe
NU SUNT	

Anexa Nr. 1 La Partea I

Teren

Nr cadastral	Suprafața (mp)*	Observații / Referințe
	12.783	

* Suprafața este determinată în planul de proiecție Stereo 70.



Date referitoare la teren

Crt	Categorie folosință	Intra vilan	Suprafața (mp)	Tarla	Parcelă	Nr. topo	Observații / Referințe
1	arabil	NU	12.783	18	144	-	

Lungime Segmente

1) Valorile lungimilor segmentelor sunt obținute din proiecție în plan.

Punct început	X / Y	Punct sfârșit	X / Y	Lungime segment (** (m)
1	399.698,51 325.310,596	2	399.700,051 325.308,468	2.627
3	399.700,707 325.307,568	4	399.703,923 325.303,161	5.455
5	399.704,842 325.301,901	6	399.707,291 325.298,544	4.156
7	399.708,152 325.297,314	8	399.708,929 325.296,204	1.355
9	399.711,646 325.292,323	10	399.713,36 325.289,874	2.989

Punct început	X / Y	Punct sfârșit	X / Y	Lungime segment (** (m)
2	399.700,051 325.308,468	3	399.700,707 325.307,568	1.114
4	399.703,923 325.303,161	5	399.704,842 325.301,901	1.559
6	399.707,291 325.298,544	7	399.708,152 325.297,314	1.501
8	399.708,929 325.296,204	9	399.711,646 325.292,323	4.738
10	399.713,36 325.289,874	11	399.714,312 325.288,514	1.66

Punct început	X / Y	Punct sfârșit	X / Y	Lungime segment (** (m)	Punct început	X / Y	Punct sfârșit	X / Y	Lungime segment (** (m)
11	399.714,312 325.288,514	12	399.717,093 325.284,542	4.848	12	399.717,093 325.284,542	13	399.719,036 325.281,766	3.389
13	399.719,036 325.281,766	14	399.722,918 325.276,221	6.768	14	399.722,918 325.276,221	15	399.722,943 325.276,185	0.043
15	399.722,943 325.276,185	16	400.016,04 325.384,99	312.641	16	400.016,04 325.384,99	17	400.012,168 325.391,31	7.411
17	400.012,168 325.391,31	18	400.011,316 325.392,702	1.632	18	400.011,316 325.392,702	19	400.008,677 325.397,01	5.052
19	400.008,677 325.397,01	20	400.007,716 325.398,578	1.84	20	400.007,716 325.398,578	21	400.006,197 325.400,798	2.69
21	400.006,197 325.400,798	22	400.004,126 325.403,827	3.669	22	400.004,126 325.403,827	23	400.000,36 325.409,332	6.67
23	400.000,36 325.409,332	24	399.997,917 325.412,903	4.327	24	399.997,917 325.412,903	25	399.994,027 325.418,589	6.89
25	399.994,027 325.418,589	26	399.993,095 325.419,953	1.652	26	399.993,095 325.419,953	1	399.698,51 325.310,596	314.228

** Lungimile segmentelor sunt determinate în planul de proiecție Stereo 70 și sunt rotunjite la 1 milimetru.

*** Distanța dintre puncte este formată din segmente cumulate ce sunt mai mici decât valoarea 1 milimetru.

**DATE DESPRE IMOBILUL NR. 5214**

Oficiul de Cadastru și Publicitate Imobiliară DOLJ
Biroul de Cadastru și Publicitate Imobiliară Craiova

A. Partea I. Descrierea imobilului

TEREN Extravilan

Adresa: Jud. Dolj, T18, P122

Nr. Crt	Nr cadastral Nr. topografic	Suprafața* (mp)	Observații / Referințe
A1		4.134	Sector cadastral:14 Teren neimprejmuit;

B. Partea II. Proprietari și acte

Inscrieri privitoare la dreptul de proprietate și alte drepturi reale	Referințe
/	
Act Administrativ nr. Titlu de proprietate 2705, din 10/07/2003 emis de CJSIPT Dolj;	
B1	A1
Intabulare, drept de PROPRIETATE, dobandit prin Reconstituire, cota actuala 1/1, cota initiala 1/1 1) ȘTEFAN CONSTANTINA	

C. Partea III. SARCINI .

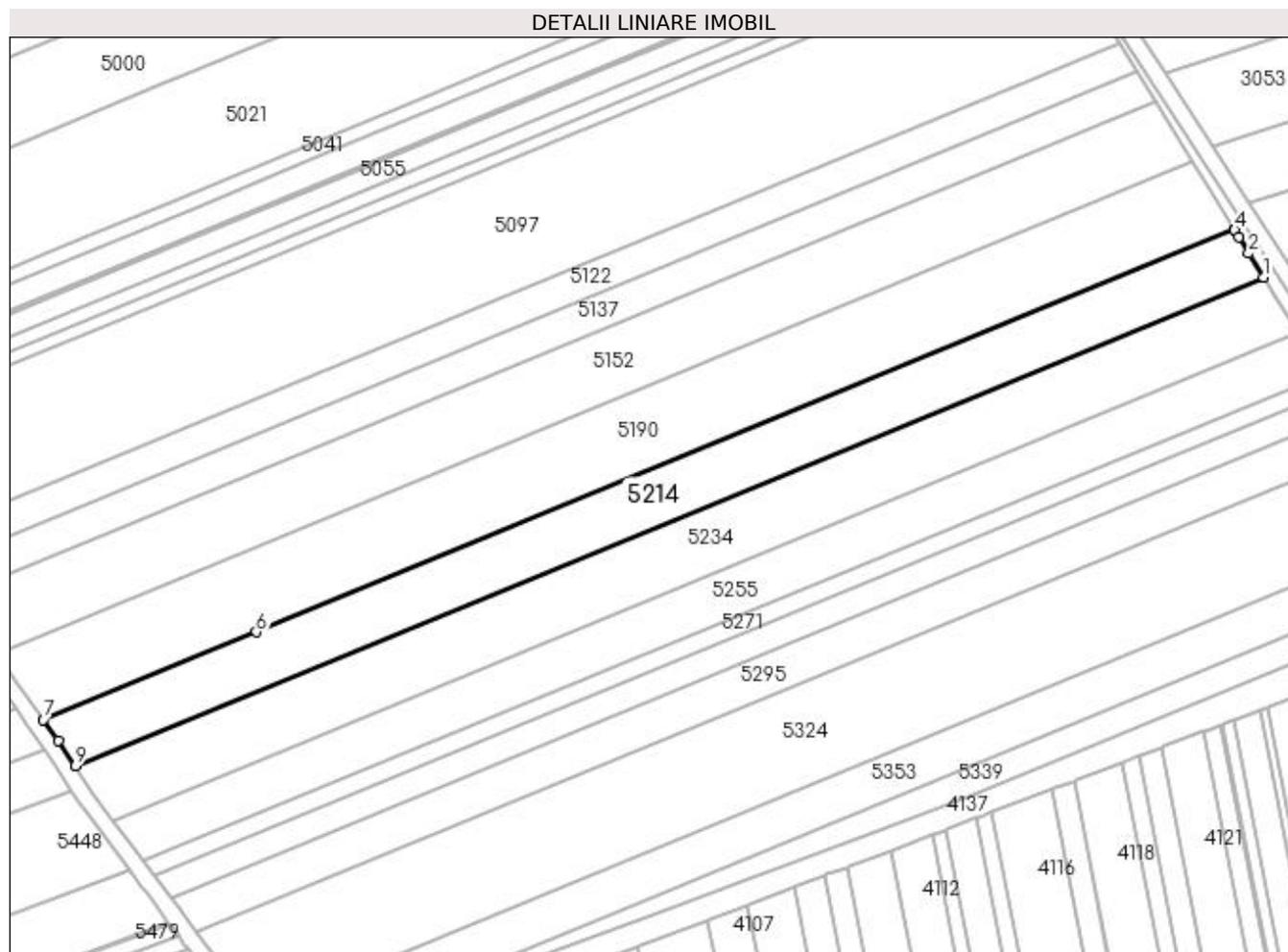
Inscrieri privind dezmembramintele dreptului de proprietate, drepturi reale de garanție și sarcini	Referințe
NU SUNT	

Anexa Nr. 1 La Partea I

Teren

Nr cadastral	Suprafața (mp)*	Observații / Referințe
	4.134	

* Suprafața este determinată în planul de proiecție Stereo 70.



Date referitoare la teren

Crt	Categorie folosință	Intravilan	Suprafața (mp)	Tarla	Parcelă	Nr. topo	Observații / Referințe
1	arabil	NU	4.134	18	122	-	

Lungime Segmente

1) Valorile lungimilor segmentelor sunt obținute din proiecție în plan.

Punct început	X / Y	Punct sfârșit	X / Y	Lungime segment (** (m)
1	400.372,436 325.400,058	2	400.368,936 325.405,831	6.751
2	400.368,936 325.405,831	3	400.366,558 325.409,753	4.587
3	400.366,558 325.409,753	4	400.365,518 325.411,469	2.007
4	400.365,518 325.411,469	5	400.365,429 325.411,616	0.172
5	400.365,429 325.411,616	6	400.130,46 325.314,122	254.392

Punct început	X / Y	Punct sfârșit	X / Y	Lungime segment (** (m)
6	400.130,46 325.314,122	7	400.079,302 325.292,896	55.388
7	400.079,302 325.292,896	8	400.082,805 325.287,836	6.154
8	400.082,805 325.287,836	9	400.086,916 325.281,589	7.478
9	400.086,916 325.281,589	1	400.372,436 325.400,058	309.123

** Lungimile segmentelor sunt determinate în planul de proiecție Stereo 70 și sunt rotunjite la 1 milimetru.

*** Distanța dintre puncte este formată din segmente cumulate ce sunt mai mici decât valoarea 1 milimetru.

**DATE DESPRE IMOBILUL NR. 5234**

Oficiul de Cadastru și Publicitate Imobiliară DOLJ
 Biroul de Cadastru și Publicitate Imobiliară Craiova

A. Partea I. Descrierea imobilului

TEREN Extravilan

Adresa: Jud. Dolj, TARLA 18, PARCELA 123

Nr. Crt	Nr cadastral Nr. topografic	Suprafața* (mp)	Observații / Referințe
A1	31528	4.800	Sector cadastral:14 Teren neimprejmuit;

B. Partea II. Proprietari și acte

Inscrieri privitoare la dreptul de proprietate și alte drepturi reale	Referințe
171638 / 01/09/2020	
Contract De Vânzare-Cumpărare nr. 271, din 31/08/2020 emis de UIM;	
B1	A1
Intabulare, drept de PROPRIETATE, dobandit prin Conventie, cota actuala 1/1, cota initiala 1/1	
1) MARTIE LEONARD-CLAUDIU, necasatorit	

C. Partea III. SARCINI .

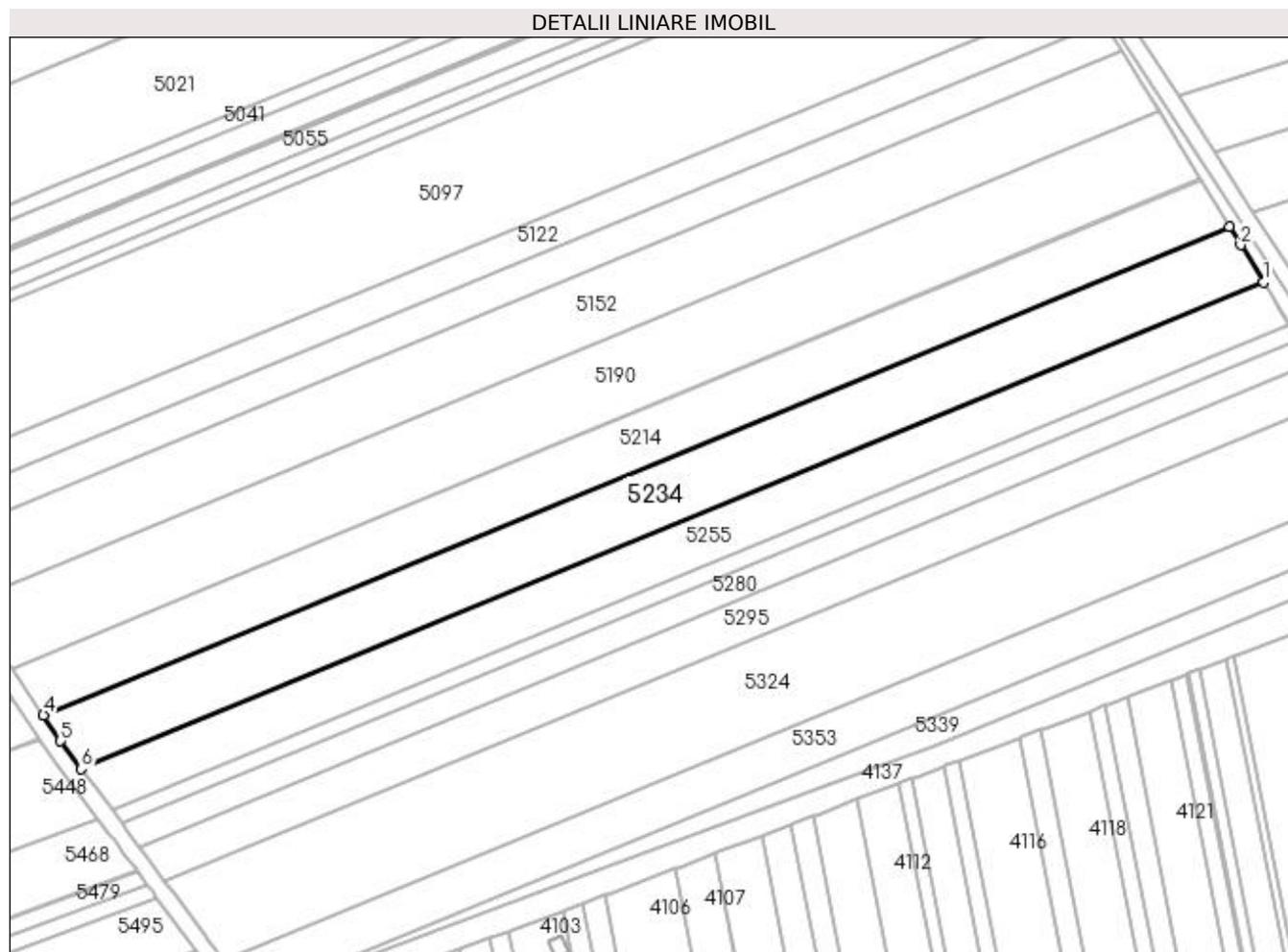
Inscrieri privind dezmembramintele dreptului de proprietate, drepturi reale de garanție și sarcini	Referințe
NU SUNT	

Anexa Nr. 1 La Partea I

Teren

Nr cadastral	Suprafața (mp)*	Observații / Referințe
31528	4.800	

* Suprafața este determinată în planul de proiecție Stereo 70.



Date referitoare la teren

Crt	Categorie folosință	Intra vilan	Suprafața (mp)	Tarla	Parcelă	Nr. topo	Observații / Referințe
1	arabil	NU	4.800	18	123	-	

Lungime Segmente

1) Valorile lungimilor segmentelor sunt obținute din proiecție în plan.

Punct început	X / Y	Punct sfârșit	X / Y	Lungime segment (** (m)
1	400.380,591 325.386,608	2	400.375,107 325.395,654	10.579
2	400.375,107 325.395,654	3	400.372,436 325.400,058	5.151
3	400.372,436 325.400,058	4	400.086,916 325.281,589	309.123
4	400.086,916 325.281,589	5	400.091,061 325.275,29	7.541
5	400.091,061 325.275,29	6	400.096,047 325.268,544	8.389

Punct început	X / Y	Punct sfârșit	X / Y	Lungime segment (** (m)
6	400.096,047 325.268,544	1	400.380,591 325.386,608	308.066

** Lungimile segmentelor sunt determinate în planul de proiecție Stereo 70 și sunt rotunjite la 1 milimetru.

*** Distanța dintre puncte este formată din segmente cumulate ce sunt mai mici decât valoarea 1 milimetru.

**DATE DESPRE IMOBILUL NR. 5247**

Oficiul de Cadastru și Publicitate Imobiliară DOLJ
Biroul de Cadastru și Publicitate Imobiliară Craiova

A. Partea I. Descrierea imobilului

TEREN Extravilan

Adresa: Jud. Dolj, T18, P143

Nr. Crt	Nr cadastral Nr. topografic	Suprafața* (mp)	Observații / Referințe
A1		2.400	Sector cadastral:14 Teren neimprejmuit;

B. Partea II. Proprietari și acte

Inscrieri privitoare la dreptul de proprietate și alte drepturi reale		Referințe
/		
Act Notarial nr. Certificat de mostenitor (supliment) 77, din 06/08/2020 emis de NP CERNOBAI CLAUDIU-EMIL;		
B1	Intabulare, drept de PROPRIETATE, dobandit prin Succesiune, cota actuala 1/1, cota initiala 1/1 1) TALABAN NICOLAE	A1

C. Partea III. SARCINI .

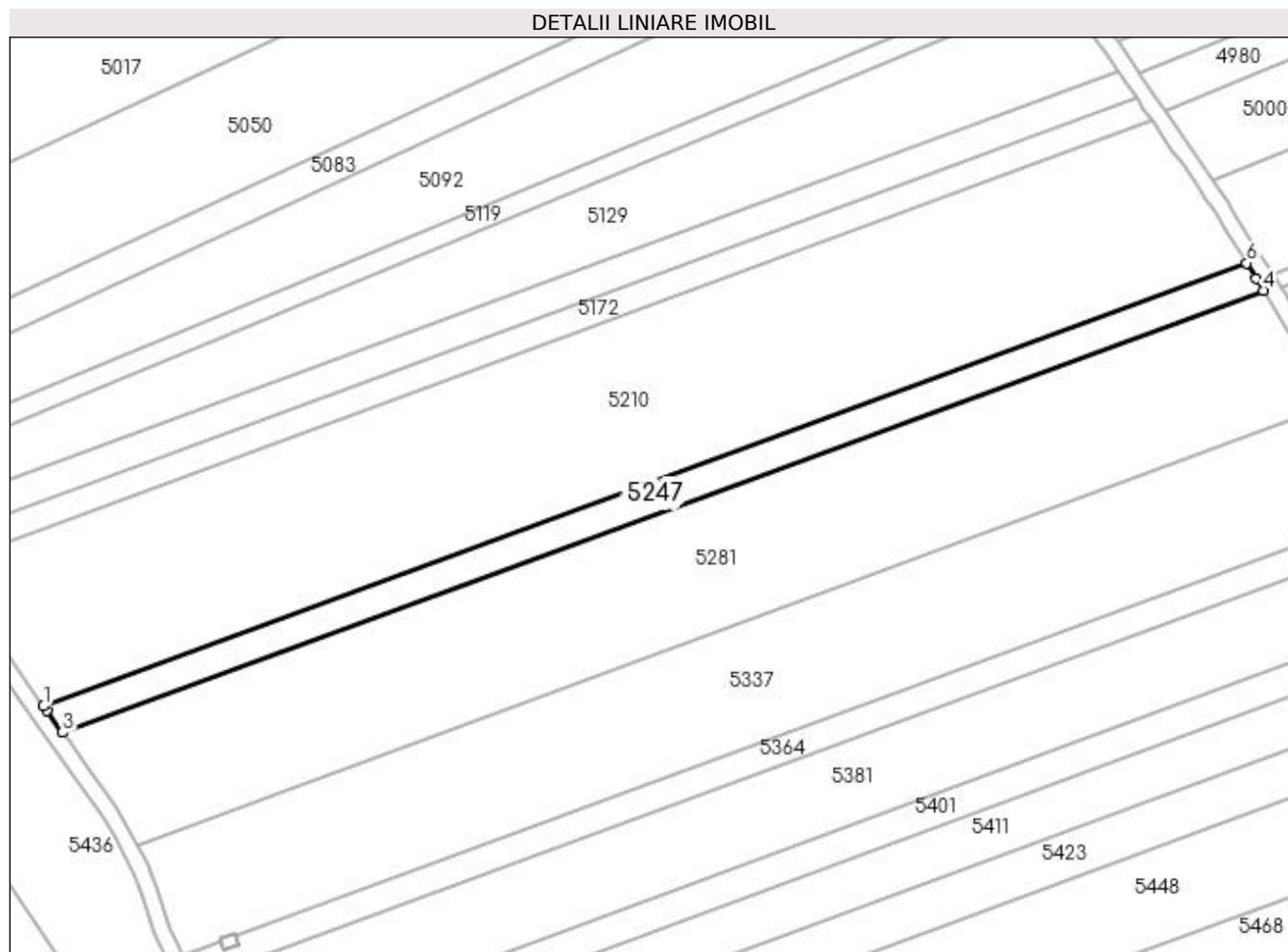
Inscrieri privind dezmembramintele dreptului de proprietate, drepturi reale de garanție și sarcini	Referințe
NU SUNT	

Anexa Nr. 1 La Partea I

Teren

Nr cadastral	Suprafața (mp)*	Observații / Referințe
	2.400	

* Suprafața este determinată în planul de proiecție Stereo 70.



Date referitoare la teren

Crt	Categorie folosință	Intra vilan	Suprafața (mp)	Tarla	Parcelă	Nr. topo	Observații / Referințe
1	arabil	NU	2.400	18	143	-	

Lungime Segmente

1) Valorile lungimilor segmentelor sunt obținute din proiecție în plan.

Punct început	X / Y	Punct sfârșit	X / Y	Lungime segment (** (m)
1	399.722,943 325.276,185	2	399.723,704 325.275,098	1.327
2	399.723,704 325.275,098	3	399.727,591 325.269,715	6.64
3	399.727,591 325.269,715	4	400.020,13 325.378,312	312.046
4	400.020,13 325.378,312	5	400.018,382 325.381,166	3.346
5	400.018,382 325.381,166	6	400.016,04 325.384,99	4.484

Punct început	X / Y	Punct sfârșit	X / Y	Lungime segment (** (m)
6	400.016,04 325.384,99	1	399.722,943 325.276,185	312.641

** Lungimile segmentelor sunt determinate în planul de proiecție Stereo 70 și sunt rotunjite la 1 milimetru.

*** Distanța dintre puncte este formată din segmente cumulate ce sunt mai mici decât valoarea 1 milimetru.

**DATE DESPRE IMOBILUL NR. 5255**

Oficiul de Cadastru și Publicitate Imobiliară DOLJ
Biroul de Cadastru și Publicitate Imobiliară Craiova

A. Partea I. Descrierea imobilului

TEREN Extravilan

Adresa: Jud. Dolj, T18, P124

Nr. Crt	Nr cadastral Nr. topografic	Suprafața* (mp)	Observații / Referințe
A1		3.680	Sector cadastral:14 Teren neimprejmuit;

B. Partea II. Proprietari și acte

Inscrieri privitoare la dreptul de proprietate și alte drepturi reale	Referințe
/	
Act Notarial nr. Certificat de mostenitor 115, din 25/06/2008 emis de NP DEFTA EMIL;	
B1	A1
Intabulare, drept de PROPRIETATE, dobandit prin Succesiune, cota actuala 1/1, cota initiala 1/1 1) CERCEL MARIOARA	

C. Partea III. SARCINI .

Inscrieri privind dezmembramintele dreptului de proprietate, drepturi reale de garanție și sarcini	Referințe
NU SUNT	

Punct început	X / Y	Punct sfârșit	X / Y	Lungime segment (** (m)
6	400.099,325 325.264,109	7	400.103,375 325.258,628	6.815
7	400.103,375 325.258,628	1	400.386,868 325.376,256	306.927

** Lungimile segmentelor sunt determinate în planul de proiecție Stereo 70 și sunt rotunjite la 1 milimetru.

*** Distanța dintre puncte este formată din segmente cumulate ce sunt mai mici decât valoarea 1 milimetru.

**DATE DESPRE IMOBILUL NR. 5271**

Oficiul de Cadastru și Publicitate Imobiliară DOLJ
Biroul de Cadastru și Publicitate Imobiliară Craiova

A. Partea I. Descrierea imobilului

TEREN Extravilan

Adresa: Jud. Dolj, T18, P125

Nr. Crt	Nr cadastral Nr. topografic	Suprafața* (mp)	Observații / Referințe
A1		1.241	Sector cadastral:14 Teren neimprejmuit;

B. Partea II. Proprietari și acte

Inscrieri privitoare la dreptul de proprietate și alte drepturi reale	Referințe
/	
Act Administrativ nr. Titlu de proprietate 474-59566, din 12/02/1997 emis de CJSIPT Dolj;	
B1	A1
Intabulare, drept de PROPRIETATE, dobandit prin Reconstituire, cota actuala 1/1, cota initiala 1/1 1) TALABAN AURICA	

C. Partea III. SARCINI .

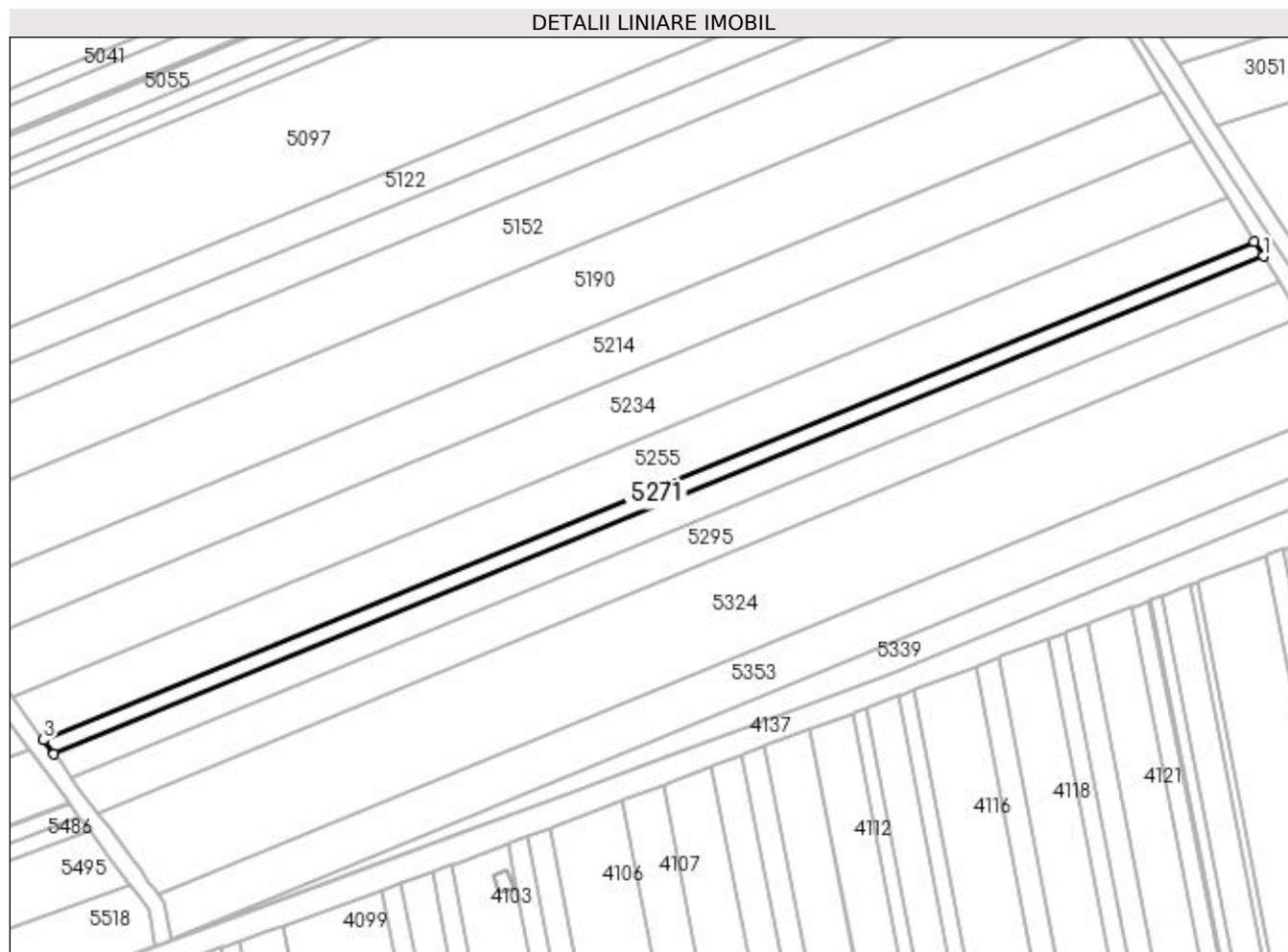
Inscrieri privind dezmembramintele dreptului de proprietate, drepturi reale de garanție și sarcini	Referințe
NU SUNT	

Anexa Nr. 1 La Partea I

Teren

Nr cadastral	Suprafața (mp)*	Observații / Referințe
	1.241	

* Suprafața este determinată în planul de proiecție Stereo 70.



Date referitoare la teren

Crt	Categorie folosință	Intravilan	Suprafața (mp)	Tarla	Parcelă	Nr. topo	Observații / Referințe
1	arabil	NU	1.241	18	125	-	

Lungime Segmente

1) Valorile lungimilor segmentelor sunt obținute din proiecție în plan.

Punct început	X / Y	Punct sfârșit	X / Y	Lungime segment (** (m)
1	400.388,99 325.372,756	2	400.386,868 325.376,256	4.093
2	400.386,868 325.376,256	3	400.103,375 325.258,628	306.927
3	400.103,375 325.258,628	4	400.105,853 325.255,276	4.169
4	400.105,853 325.255,276	1	400.388,99 325.372,756	306.542

**** Lungimile segmentelor sunt determinate în planul de proiecție Stereo 70 și sunt rotunjite la 1 milimetru.**

***** Distanța dintre puncte este formată din segmente cumulate ce sunt mai mici decât valoarea 1 milimetru.**

**DATE DESPRE IMOBILUL NR. 5280**

Oficiul de Cadastru și Publicitate Imobiliară DOLJ
Biroul de Cadastru și Publicitate Imobiliară Craiova

A. Partea I. Descrierea imobilului

TEREN Extravilan

Adresa: Jud. Dolj, T18, P125/1

Nr. Crt	Nr cadastral Nr. topografic	Suprafața* (mp)	Observații / Referințe
A1		2.068	Sector cadastral:14 Teren neimprejmuit;

B. Partea II. Proprietari și acte

Inscrieri privitoare la dreptul de proprietate și alte drepturi reale	Referințe
/	
Act Notarial nr. Act de partaj voluntar 1465, din 20/03/1998 emis de NP Gageatu Ilie;	
B1	A1
Intabulare, drept de PROPRIETATE, dobandit prin lesire Din Indiviziune, cota actuala 1/1, cota initiala 1/1 1) UTOIU ADRIANA	

C. Partea III. SARCINI .

Inscrieri privind dezmembramintele dreptului de proprietate, drepturi reale de garanție și sarcini	Referințe
NU SUNT	

Punct început	X / Y	Punct sfârșit	X / Y	Lungime segment (** (m)
6	400.109,988 325.249,68	1	400.392,532 325.366,914	305.9

** Lungimile segmentelor sunt determinate în planul de proiecție Stereo 70 și sunt rotunjite la 1 milimetru.

*** Distanța dintre puncte este formată din segmente cumulate ce sunt mai mici decât valoarea 1 milimetru.

**DATE DESPRE IMOBILUL NR. 5281**

Oficiul de Cadastru și Publicitate Imobiliară DOLJ
Biroul de Cadastru și Publicitate Imobiliară Craiova

A. Partea I. Descrierea imobilului

TEREN Extravilan

Adresa: Jud. Dolj, T18, P142

Nr. Crt	Nr cadastral Nr. topografic	Suprafața* (mp)	Observații / Referințe
A1		9.999	Sector cadastral:14 Teren neimprejmuit;

B. Partea II. Proprietari și acte

Inscrieri privitoare la dreptul de proprietate și alte drepturi reale	Referințe
/	
Act Administrativ nr. Titlu de proprietate 479-59566, din 12/02/1997 emis de CJSIPT Dolj;	
B1	A1
Intabulare, drept de PROPRIETATE, dobandit prin Reconstituire, cota actuala 1/1, cota initiala 1/1 1) TUDOR PETRE	

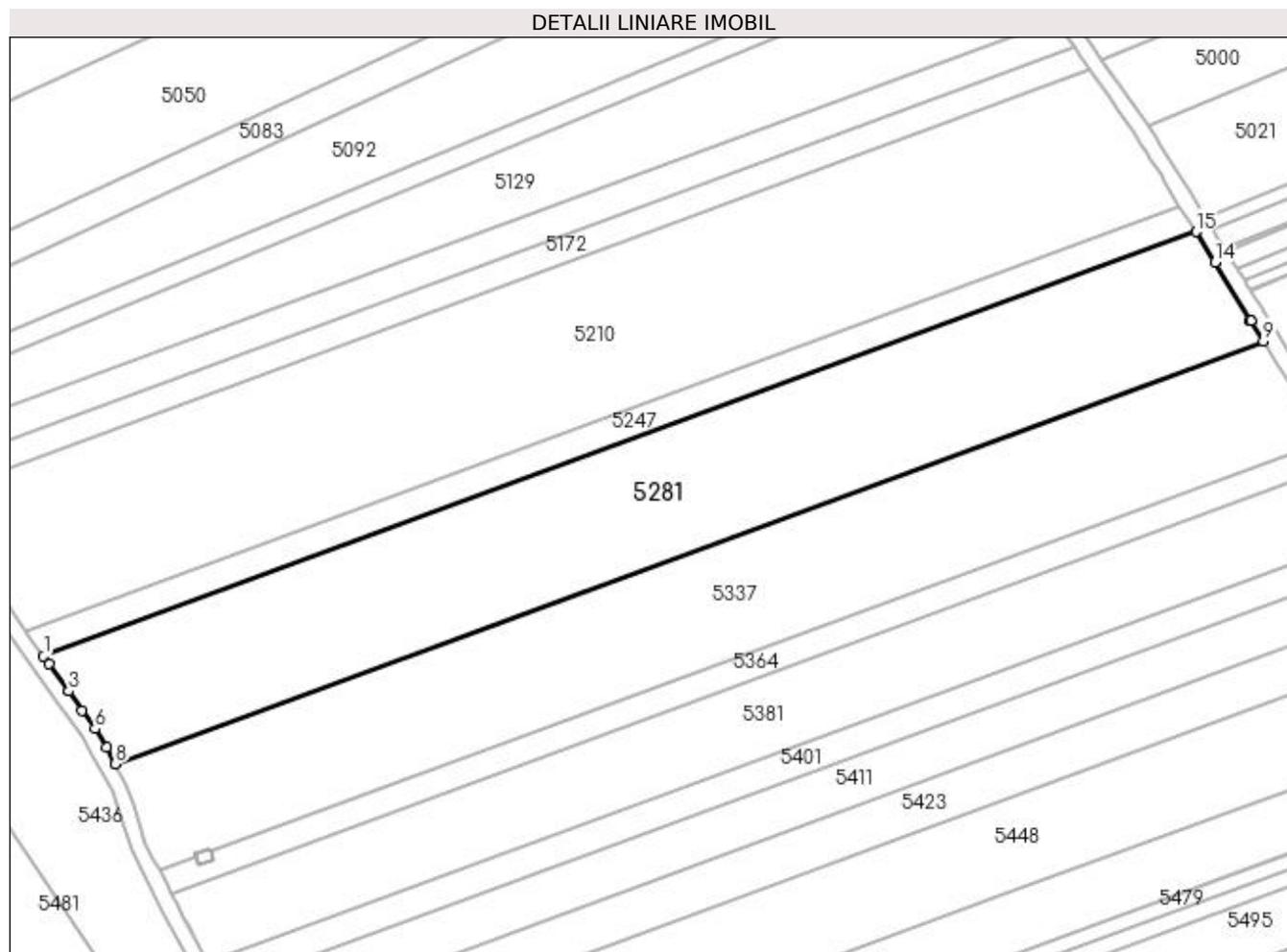
C. Partea III. SARCINI .

Inscrieri privind dezmembramintele dreptului de proprietate, drepturi reale de garanție și sarcini	Referințe
NU SUNT	

Anexa Nr. 1 La Partea I**Teren**

Nr cadastral	Suprafața (mp)*	Observații / Referințe
	9.999	

* Suprafața este determinată în planul de proiecție Stereo 70.

**Date referitoare la teren**

Crt	Categorie folosință	Intravilan	Suprafața (mp)	Tarla	Parcelă	Nr. topo	Observații / Referințe
1	arabil	NU	9.999	18	142	-	

Lungime Segmente

1) Valorile lungimilor segmentelor sunt obținute din proiecție în plan.

Punct început	X / Y	Punct sfârșit	X / Y	Lungime segment (** (m)
1	399.727,591 325.269,715	2	399.729,047 325.267,698	2.488
2	399.729,047 325.267,698	3	399.734,032 325.260,794	8.515
3	399.734,032 325.260,794	4	399.734,045 325.260,775	0.023
4	399.734,045 325.260,775	5	399.737,413 325.255,876	5.945
5	399.737,413 325.255,876	6	399.740,663 325.251,149	5.737

Punct început	X / Y	Punct sfârşit	X / Y	Lungime segment (** (m)
6	399.740,663 325.251,149	7	399.743,563 325.246,318	5.635
7	399.743,563 325.246,318	8	399.745,771 325.242,175	4.694
8	399.745,771 325.242,175	9	400.037,243 325.350,376	310.907
9	400.037,243 325.350,376	10	400.034,073 325.355,55	6.067
10	400.034,073 325.355,55	11	400.034,031 325.355,62	0.082
11	400.034,031 325.355,62	12	400.034,028 325.355,624	0.004
12	400.034,028 325.355,624	13	400.034,021 325.355,635	0.013
13	400.034,021 325.355,635	14	400.024,943 325.370,456	17.381
14	400.024,943 325.370,456	15	400.020,13 325.378,312	9.213
15	400.020,13 325.378,312	1	399.727,591 325.269,715	312.046

** Lungimile segmentelor sunt determinate în planul de proiecţie Stereo 70 şi sunt rotunjite la 1 milimetru.

*** Distanţa dintre puncte este formată din segmente cumulate ce sunt mai mici decât valoarea 1 milimetru.

**DATE DESPRE IMOBILUL NR. 5295**

Oficiul de Cadastru și Publicitate Imobiliară DOLJ
Biroul de Cadastru și Publicitate Imobiliară Craiova

A. Partea I. Descrierea imobilului

TEREN Extravilan

Adresa: Jud. Dolj, T18, P126

Nr. Crt	Nr cadastral Nr. topografic	Suprafața* (mp)	Observații / Referințe
A1		3.040	Sector cadastral:14 Teren neimprejmuit;

B. Partea II. Proprietari și acte

Inscrieri privitoare la dreptul de proprietate și alte drepturi reale	Referințe
/	
Act Administrativ nr. Titlu de proprietate 272-58989, din 17/04/1996 emis de CJSIPT Dolj;	
B1	A1
Intabulare, drept de PROPRIETATE, dobandit prin Reconstituire, cota actuala 1/1, cota initiala 1/1 1) BELU DUMITRU	

C. Partea III. SARCINI .

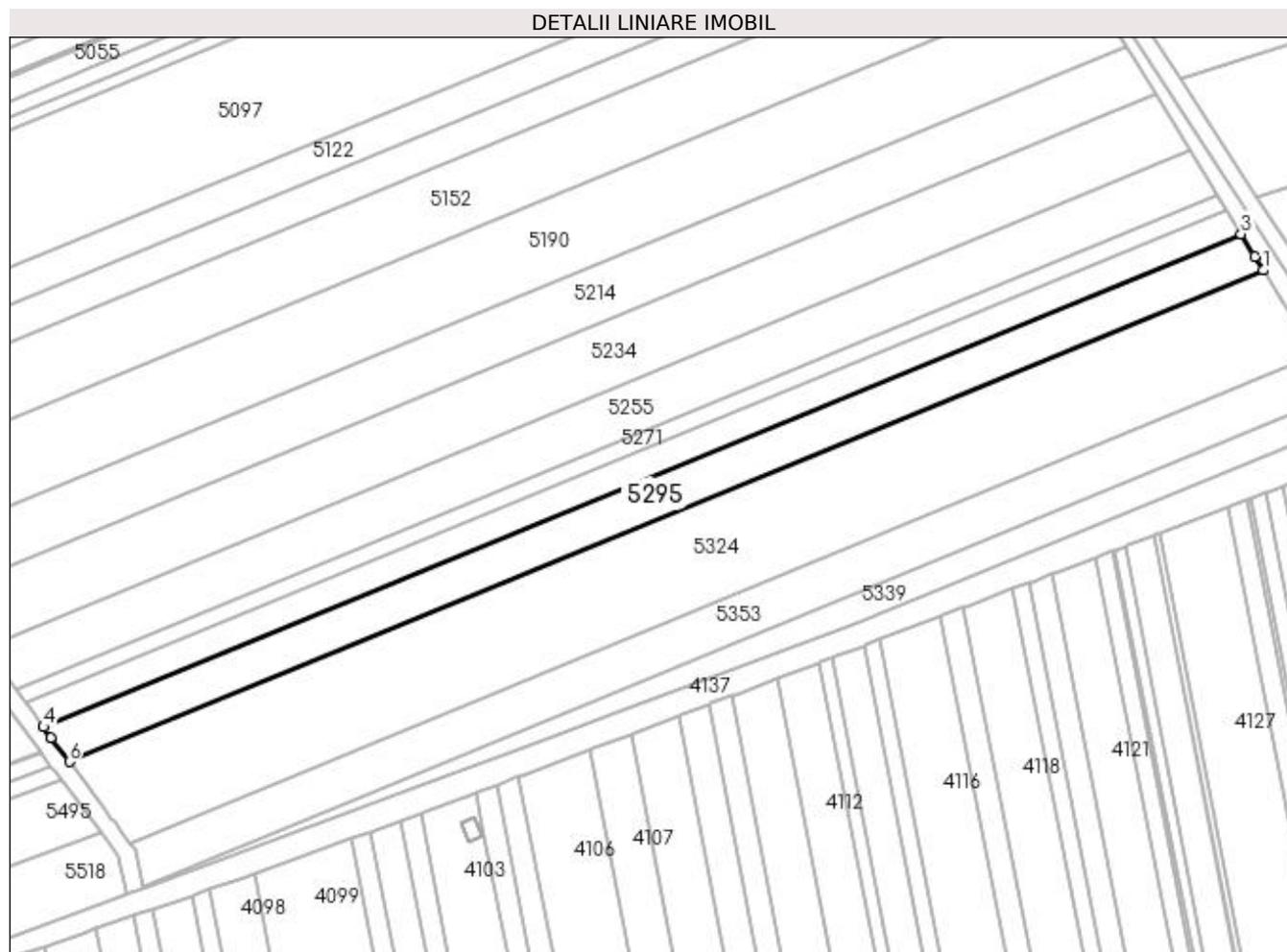
Inscrieri privind dezmembramintele dreptului de proprietate, drepturi reale de garanție și sarcini	Referințe
NU SUNT	

Anexa Nr. 1 La Partea I

Teren

Nr cadastral	Suprafața (mp)*	Observații / Referințe
	3.040	

* Suprafața este determinată în planul de proiecție Stereo 70.



Date referitoare la teren

Crt	Categorie folosință	Intravilan	Suprafața (mp)	Tarla	Parcelă	Nr. topo	Observații / Referințe
1	arabil	NU	3.040	18	126	-	

Lungime Segmente

1) Valorile lungimilor segmentelor sunt obținute din proiecție în plan.

Punct început	X / Y	Punct sfârșit	X / Y	Lungime segment (** (m)
1	400.397,752 325.358,304	2	400.395,768 325.361,577	3.828
2	400.395,768 325.361,577	3	400.392,532 325.366,914	6.241
3	400.392,532 325.366,914	4	400.109,988 325.249,68	305.9
4	400.109,988 325.249,68	5	400.111,817 325.247,206	3.076
5	400.111,817 325.247,206	6	400.116,084 325.241,433	7.179

Punct început	X / Y	Punct sfârșit	X / Y	Lungime segment (** (m)
6	400.116,084 325.241,433	1	400.397,752 325.358,304	304.953

** Lungimile segmentelor sunt determinate în planul de proiecție Stereo 70 și sunt rotunjite la 1 milimetru.

*** Distanța dintre puncte este formată din segmente cumulate ce sunt mai mici decât valoarea 1 milimetru.

**DATE DESPRE IMOBILUL NR. 5324**

Oficiul de Cadastru și Publicitate Imobiliară DOLJ
Biroul de Cadastru și Publicitate Imobiliară Craiova

A. Partea I. Descrierea imobilului

TEREN Extravilan

Adresa: Jud. Dolj, T18, P127

Nr. Crt	Nr cadastral Nr. topografic	Suprafața* (mp)	Observații / Referințe
A1		7.100	Sector cadastral:14 Teren neimprejmuit;

B. Partea II. Proprietari și acte

Inscrieri privitoare la dreptul de proprietate și alte drepturi reale		Referințe
/		
Act Administrativ nr. Titlu de proprietate 278-58989, din 17/04/1996 emis de CJSIPT Dolj (Adeverinta nr. 1528/24.04.2023, eliberata de Primaria Comunei Almaj);		
B1	Intabulare, drept de PROPRIETATE, dobandit prin Reconstituire, cota actuala 1/1, cota initiala 1/1 1) UTOIU IOANA DEFUNCT:Da	A1

C. Partea III. SARCINI .

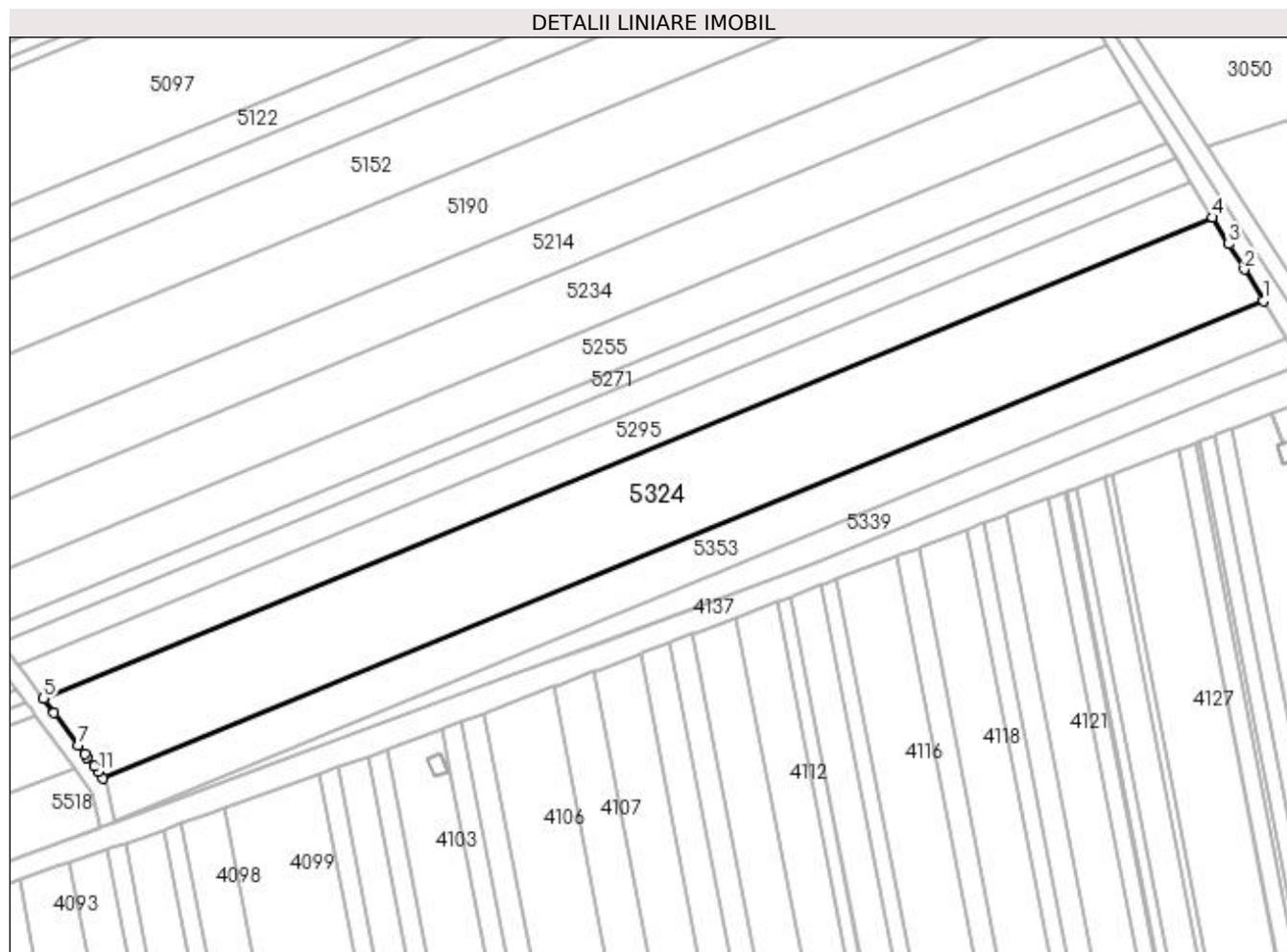
Inscrieri privind dezmembramintele dreptului de proprietate, drepturi reale de garanție și sarcini	Referințe
NU SUNT	

Anexa Nr. 1 La Partea I

Teren

Nr cadastral	Suprafața (mp)*	Observații / Referințe
	7.100	

* Suprafața este determinată în planul de proiecție Stereo 70.



Date referitoare la teren

Crt	Categorie folosință	Intra vilan	Suprafața (mp)	Tarla	Parcelă	Nr. topo	Observații / Referințe
1	arabil	NU	7.100	18	127	-	

Lungime Segmente

1) Valorile lungimilor segmentelor sunt obținute din proiecție în plan.

Punct început	X / Y	Punct sfârșit	X / Y	Lungime segment (** (m)
1	400.410,008 325.338,09	2	400.405,408 325.345,677	8.872
2	400.405,408 325.345,677	3	400.401,694 325.351,803	7.165
3	400.401,694 325.351,803	4	400.397,752 325.358,304	7.602
4	400.397,752 325.358,304	5	400.116,084 325.241,433	304.953
5	400.116,084 325.241,433	6	400.118,62 325.238,0	4.268

Punct început	X / Y	Punct sfârșit	X / Y	Lungime segment (** (m)
6	400.118,62 325.238,0	7	400.124,477 325.230,076	9.854
7	400.124,477 325.230,076	8	400.126,078 325.227,91	2.693
8	400.126,078 325.227,91	9	400.126,595 325.227,21	0.871
9	400.126,595 325.227,21	10	400.128,227 325.225,002	2.745
10	400.128,227 325.225,002	11	400.129,186 325.223,704	1.614
11	400.129,186 325.223,704	12	400.130,393 325.222,071	2.03
12	400.130,393 325.222,071	1	400.410,008 325.338,09	302.729

** Lungimile segmentelor sunt determinate în planul de proiecție Stereo 70 și sunt rotunjite la 1 milimetru.

*** Distanța dintre puncte este formată din segmente cumulate ce sunt mai mici decât valoarea 1 milimetru.

**DATE DESPRE IMOBILUL NR. 5337**

Oficiul de Cadastru și Publicitate Imobiliară DOLJ
Biroul de Cadastru și Publicitate Imobiliară Craiova

A. Partea I. Descrierea imobilului

TEREN Extravilan

Adresa: Jud. Dolj, T18, P141

Nr. Crt	Nr cadastral Nr. topografic	Suprafața* (mp)	Observații / Referințe
A1		9.240	Sector cadastral:14 Teren neimprejmuit;

B. Partea II. Proprietari și acte

Inscrieri privitoare la dreptul de proprietate și alte drepturi reale	Referințe
/	
Act Administrativ nr. Titlu de proprietate 21243, din 03/12/2019 emis de CJSIPT Dolj;	
B1	A1
Intabulare, drept de PROPRIETATE, dobandit prin Reconstituire, cota actuala 1/1, cota initiala 1/1 1) BURGHIU ARISTIADA	

C. Partea III. SARCINI .

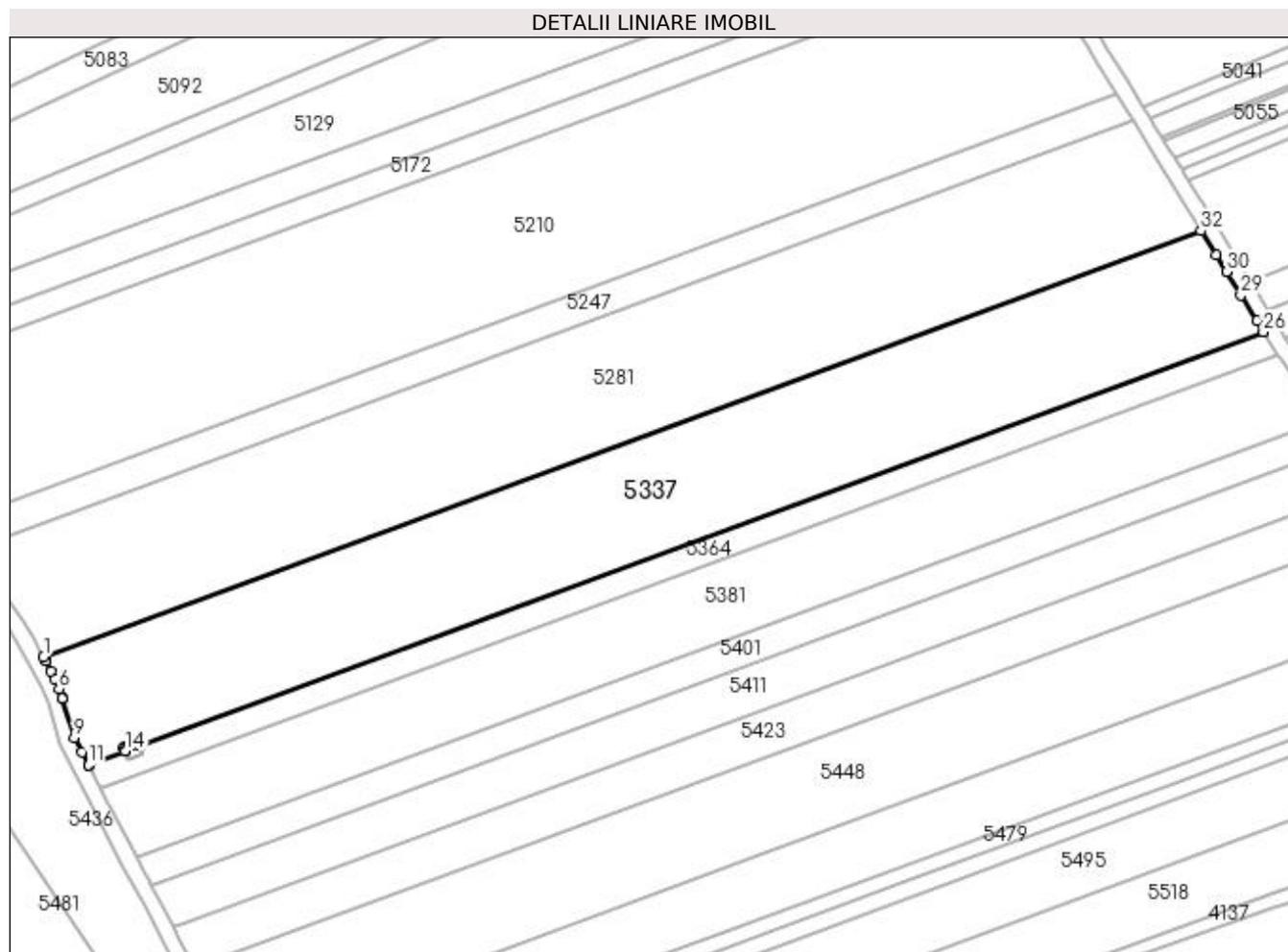
Inscrieri privind dezmembramintele dreptului de proprietate, drepturi reale de garanție și sarcini	Referințe
NU SUNT	

Anexa Nr. 1 La Partea I

Teren

Nr cadastral	Suprafața (mp)*	Observații / Referințe
	9.240	

* Suprafața este determinată în planul de proiecție Stereo 70.



Date referitoare la teren

Crt	Categorie folosință	Intra vilan	Suprafața (mp)	Tarla	Parcelă	Nr. topo	Observații / Referințe
1	arabil	NU	9.240	18	141	-	

Lungime Segmente

1) Valorile lungimilor segmentelor sunt obținute din proiecție în plan.

Punct început	X / Y	Punct sfârșit	X / Y	Lungime segment (** (m)
1	399.745,771 325.242,175	2	399.746,312 325.241,159	1.152
3	399.746,319 325.241,147	4	399.747,66 325.238,63	2.853
5	399.748,657 325.236,76	6	399.749,657 325.234,142	2.803
7	399.750,578 325.231,732	8	399.750,601 325.231,655	0.081
9	399.753,488 325.221,766	10	399.755,423 325.218,032	4.206

Punct început	X / Y	Punct sfârșit	X / Y	Lungime segment (** (m)
2	399.746,312 325.241,159	3	399.746,319 325.241,147	0.013
4	399.747,66 325.238,63	5	399.748,657 325.236,76	2.118
6	399.749,657 325.234,142	7	399.750,578 325.231,732	2.58
8	399.750,601 325.231,655	9	399.753,488 325.221,766	10.301
10	399.755,423 325.218,032	11	399.757,046 325.214,897	3.53

Punct început	X / Y	Punct sfârșit	X / Y	Lungime segment (** (m)	Punct început	X / Y	Punct sfârșit	X / Y	Lungime segment (** (m)
11	399.757,046 325.214,897	12	399.757,052 325.214,886	0.013	12	399.757,052 325.214,886	13	399.757,405 325.215,017	0.376
13	399.757,405 325.215,017	14	399.766,347 325.218,336	9.538	14	399.766,347 325.218,336	15	399.766,343 325.218,348	0.013
15	399.766,343 325.218,348	16	399.766,225 325.218,772	0.44	16	399.766,225 325.218,772	17	399.766,064 325.219,35	0.6
17	399.766,064 325.219,35	18	399.766,639 325.219,521	0.6	18	399.766,639 325.219,521	19	399.767,758 325.219,854	1.167
19	399.767,758 325.219,854	20	399.768,151 325.219,971	0.411	20	399.768,151 325.219,971	21	399.769,156 325.220,27	1.048
21	399.769,156 325.220,27	22	399.769,731 325.220,441	0.6	22	399.769,731 325.220,441	23	399.769,922 325.219,872	0.6
23	399.769,922 325.219,872	24	399.769,98 325.219,698	0.183	24	399.769,98 325.219,698	25	399.769,984 325.219,686	0.013
25	399.769,984 325.219,686	26	400.052,952 325.324,73	301.837	26	400.052,952 325.324,73	27	400.052,946 325.324,741	0.013
27	400.052,946 325.324,741	28	400.051,235 325.327,533	3.274	28	400.051,235 325.327,533	29	400.047,273 325.334,002	7.586
29	400.047,273 325.334,002	30	400.043,613 325.339,977	7.007	30	400.043,613 325.339,977	31	400.041,034 325.344,187	4.938
31	400.041,034 325.344,187	32	400.037,243 325.350,376	7.258	32	400.037,243 325.350,376	1	399.745,771 325.242,175	310.907

** Lungimile segmentelor sunt determinate în planul de proiecție Stereo 70 și sunt rotunjite la 1 milimetru.

*** Distanța dintre puncte este formată din segmente cumulate ce sunt mai mici decât valoarea 1 milimetru.

**DATE DESPRE IMOBILUL NR. 5339**

Oficiul de Cadastru și Publicitate Imobiliară DOLJ
Biroul de Cadastru și Publicitate Imobiliară Craiova

A. Partea I. Descrierea imobilului

TEREN Extravilan

Adresa: Jud. Dolj, T18, P128/2

Nr. Crt	Nr cadastral Nr. topografic	Suprafața* (mp)	Observații / Referințe
A1		1.500	Sector cadastral:14 Teren neimprejmuit;

B. Partea II. Proprietari și acte

Inscrieri privitoare la dreptul de proprietate și alte drepturi reale	Referințe
/	
Act Administrativ nr. Titlu de proprietate 1126-48419, din 18/08/1997 emis de CJSIPT Dolj;	
B1	A1
Intabulare, drept de PROPRIETATE, dobandit prin Reconstituire, cota actuala 1/1, cota initiala 1/1	
1) SCIOPESCU SOFICA	
2) PURCĂREA ION	
3) ENACHESCU ION	
4) CONSTANTINESCU ANA	
5) POPOVICI SEVASTIȚA	

C. Partea III. SARCINI .

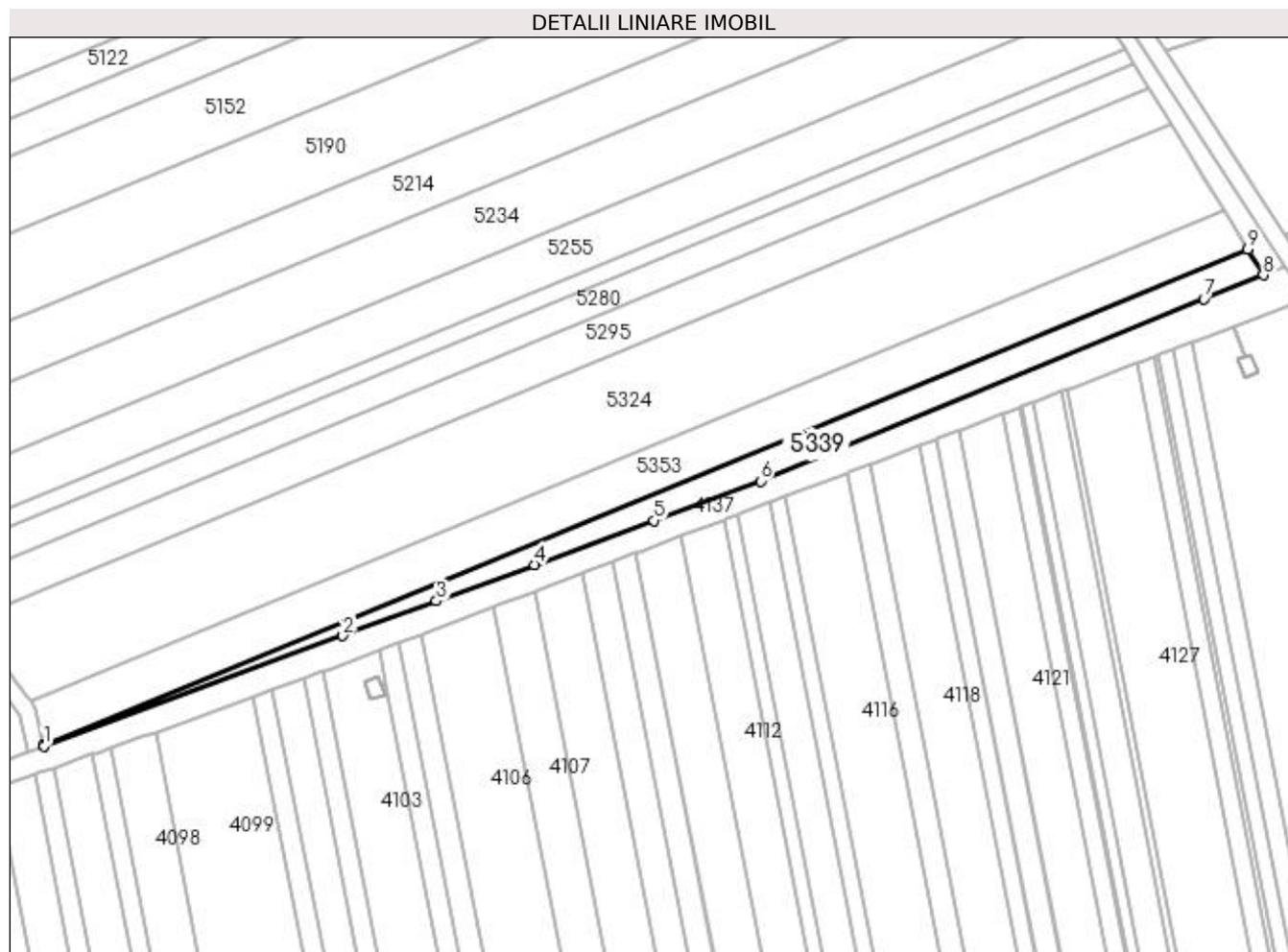
Inscrieri privind dezmembramintele dreptului de proprietate, drepturi reale de garanție și sarcini	Referințe
NU SUNT	

Anexa Nr. 1 La Partea I

Teren

Nr cadastral	Suprafața (mp)*	Observații / Referințe
	1.500	

* Suprafața este determinată în planul de proiecție Stereo 70.



Date referitoare la teren

Crt	Categorie folosință	Intra vilan	Suprafața (mp)	Tarla	Parcelă	Nr. topo	Observații / Referințe
1	arabil	NU	1.500	18	128/2	-	

Lungime Segmente

1) Valorile lungimilor segmentelor sunt obținute din proiecție în plan.

Punct început	X / Y	Punct sfârșit	X / Y	Lungime segment (** (m)
1	400.133,455 325.211,456	2	400.203,544 325.237,59	74.802
2	400.203,544 325.237,59	3	400.225,488 325.245,772	23.42
3	400.225,488 325.245,772	4	400.248,516 325.254,359	24.577
4	400.248,516 325.254,359	5	400.276,45 325.264,774	29.812
5	400.276,45 325.264,774	6	400.301,474 325.274,105	26.707

Punct început	X / Y	Punct sfârșit	X / Y	Lungime segment (** (m)
6	400.301,474 325.274,105	7	400.405,323 325.317,194	112.434
7	400.405,323 325.317,194	8	400.419,278 325.322,801	15.039
8	400.419,278 325.322,801	9	400.415,619 325.328,835	7.057
9	400.415,619 325.328,835	10	400.133,398 325.211,735	305.551
10	400.133,398 325.211,735	1	400.133,455 325.211,456	0.285

** Lungimile segmentelor sunt determinate în planul de proiecție Stereo 70 și sunt rotunjite la 1 milimetru.

*** Distanța dintre puncte este formată din segmente cumulate ce sunt mai mici decât valoarea 1 milimetru.

**DATE DESPRE IMOBILUL NR. 5353**

Oficiul de Cadastru și Publicitate Imobiliară DOLJ
Biroul de Cadastru și Publicitate Imobiliară Craiova

A. Partea I. Descrierea imobilului

TEREN Extravilan

Adresa: Jud. Dolj, T18, P128

Nr. Crt	Nr cadastral Nr. topografic	Suprafața* (mp)	Observații / Referințe
A1		3.250	Sector cadastral:14 Teren neimprejmuit;

B. Partea II. Proprietari și acte

Inscrieri privitoare la dreptul de proprietate și alte drepturi reale	Referințe
/	
Act Administrativ nr. Titlu de proprietate 695-48128, din 18/02/1997 emis de CJSIPT Dolj;	
B1	A1
Intabulare, drept de PROPRIETATE, dobandit prin Reconstituire, cota actuala 1/1, cota initiala 1/1 1) BURGHIU ALEXANDRU	

C. Partea III. SARCINI .

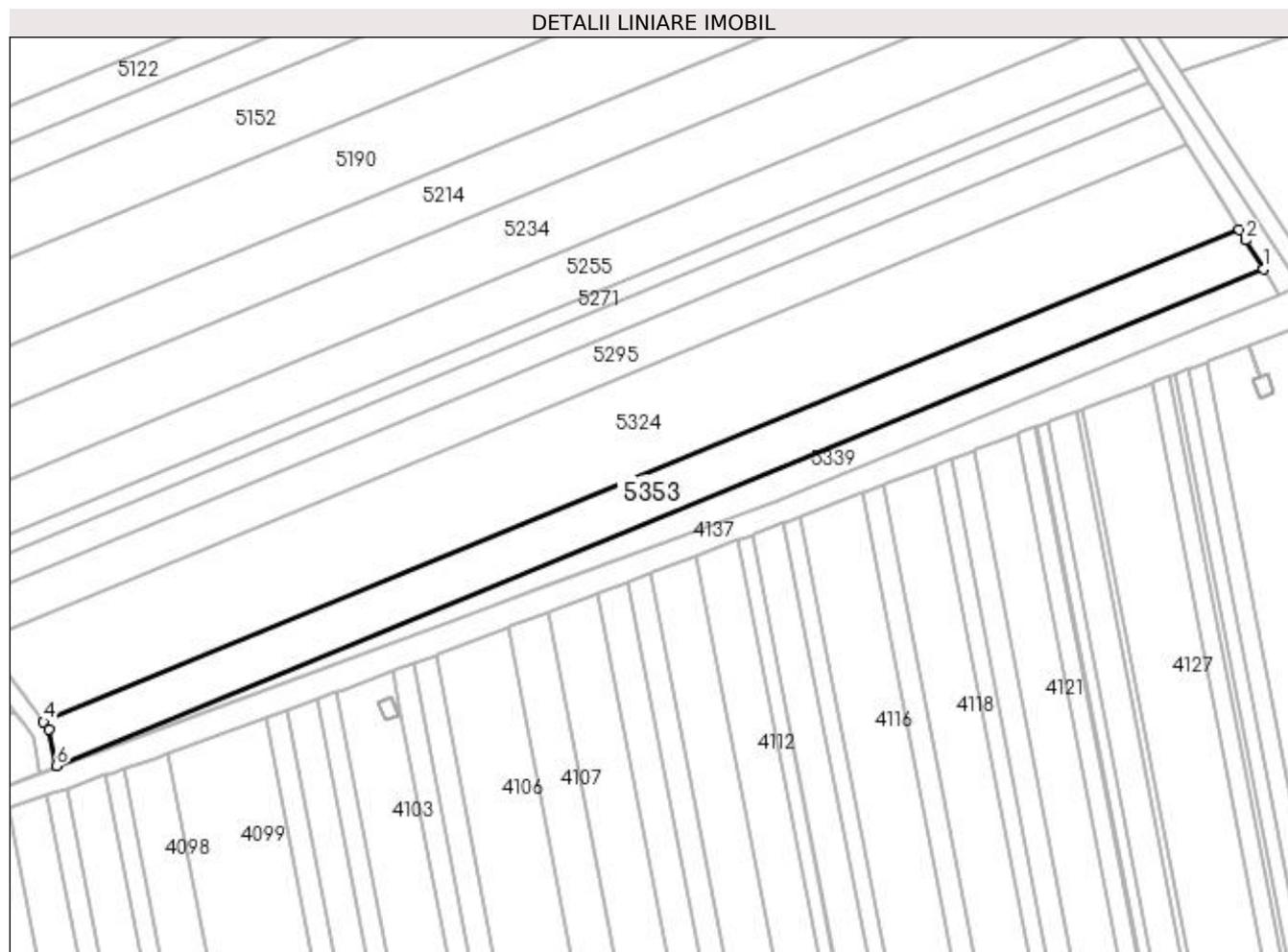
Inscrieri privind dezmembramintele dreptului de proprietate, drepturi reale de garanție și sarcini	Referințe
NU SUNT	

Anexa Nr. 1 La Partea I

Teren

Nr cadastral	Suprafața (mp)*	Observații / Referințe
	3.250	

* Suprafața este determinată în planul de proiecție Stereo 70.



Date referitoare la teren

Crt	Categorie folosință	Intra vilan	Suprafața (mp)	Tarla	Parcelă	Nr. topo	Observații / Referințe
1	arabil	NU	3.250	18	128	-	

Lungime Segmente

1) Valorile lungimilor segmentelor sunt obținute din proiecție în plan.

Punct început	X / Y	Punct sfârșit	X / Y	Lungime segment (** (m)
1	400.415,619 325.328,835	2	400.411,497 325.335,634	7.951
2	400.411,497 325.335,634	3	400.410,008 325.338,09	2.872
3	400.410,008 325.338,09	4	400.130,393 325.222,071	302.729
4	400.130,393 325.222,071	5	400.131,618 325.220,413	2.061
5	400.131,618 325.220,413	6	400.133,398 325.211,735	8.859

Punct început	X / Y	Punct sfârșit	X / Y	Lungime segment (** (m)
6	400.133,398 325.211,735	1	400.415,619 325.328,835	305.551

** Lungimile segmentelor sunt determinate în planul de proiecție Stereo 70 și sunt rotunjite la 1 milimetru.

*** Distanța dintre puncte este formată din segmente cumulate ce sunt mai mici decât valoarea 1 milimetru.

**DATE DESPRE IMOBILUL NR. 5364**

Oficiul de Cadastru și Publicitate Imobiliară DOLJ
 Biroul de Cadastru și Publicitate Imobiliară Craiova

A. Partea I. Descrierea imobilului

TEREN Extravilan

Adresa: Jud. Dolj, T18, P140

Nr. Crt	Nr cadastral Nr. topografic	Suprafața* (mp)	Observații / Referințe
A1		2.079	Sector cadastral:14 Teren neimprejmuit;

B. Partea II. Proprietari și acte

Inscrieri privitoare la dreptul de proprietate și alte drepturi reale	Referințe
/	
Act Administrativ nr. Titlu de proprietate 1448-59556, din 17/11/1998 emis de CJSIPT Dolj;	
B1	A1
Intabulare, drept de PROPRIETATE, dobandit prin Reconstituire, cota actuala 1/1, cota initiala 1/1	
1) STÎNGĂ CONSTANTIN	
2) STÎNGĂ MARIA	

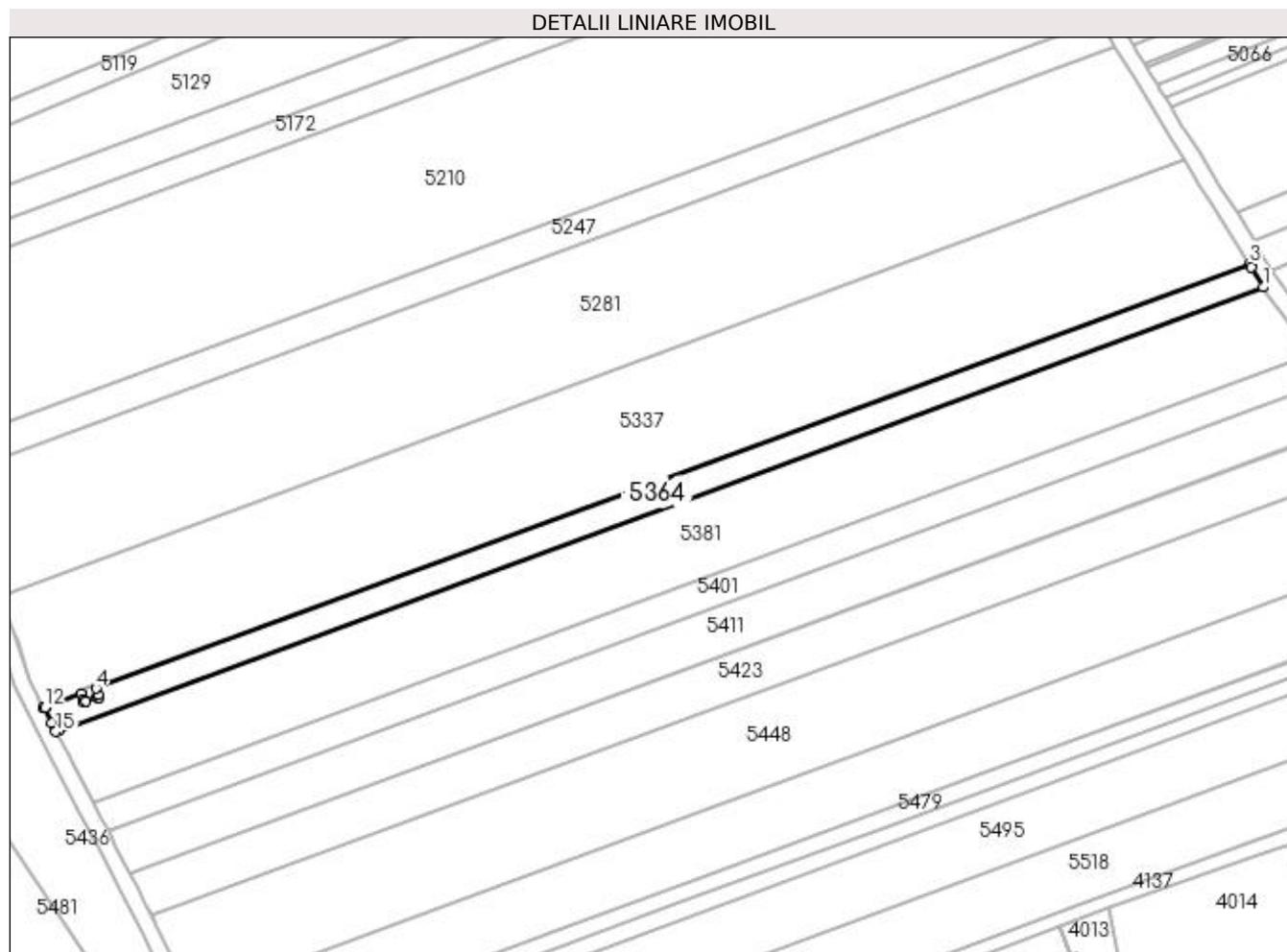
C. Partea III. SARCINI .

Inscrieri privind dezmembramentele dreptului de proprietate, drepturi reale de garanție și sarcini	Referințe
NU SUNT	

Anexa Nr. 1 La Partea I**Teren**

Nr cadastral	Suprafața (mp)*	Observații / Referințe
	2.079	

* Suprafața este determinată în planul de proiecție Stereo 70.

**Date referitoare la teren**

Crt	Categorie folosință	Intra vilan	Suprafața (mp)	Tarla	Parcelă	Nr. topo	Observații / Referințe
1	arabil	NU	2.079	18	140	-	

Lungime Segmente

1) Valorile lungimilor segmentelor sunt obținute din proiecție în plan.

Punct început	X / Y	Punct sfârșit	X / Y	Lungime segment (** (m)
1	400.056,47 325.318,988	2	400.053,519 325.323,806	5.649
2	400.053,519 325.323,806	3	400.052,952 325.324,73	1.085
3	400.052,952 325.324,73	4	399.769,984 325.219,686	301.837
4	399.769,984 325.219,686	5	399.770,507 325.218,124	1.647
5	399.770,507 325.218,124	6	399.770,698 325.217,555	0.6

Punct început	X / Y	Punct sfârşit	X / Y	Lungime segment (** (m)
6	399.770,698 325.217,555	7	399.770,127 325.217,371	0.6
7	399.770,127 325.217,371	8	399.767,477 325.216,517	2.784
8	399.767,477 325.216,517	9	399.766,906 325.216,333	0.6
9	399.766,906 325.216,333	10	399.766,745 325.216,911	0.6
10	399.766,745 325.216,911	11	399.766,347 325.218,336	1.48
11	399.766,347 325.218,336	12	399.757,405 325.215,017	9.538
12	399.757,405 325.215,017	13	399.757,052 325.214,886	0.376
13	399.757,052 325.214,886	14	399.759,025 325.211,078	4.288
14	399.759,025 325.211,078	15	399.760,114 325.208,974	2.369
15	399.760,114 325.208,974	16	399.760,878 325.209,258	0.815
16	399.760,878 325.209,258	1	400.056,47 325.318,988	315.301

** Lungimile segmentelor sunt determinate în planul de proiecție Stereo 70 și sunt rotunjite la 1 milimetru.

*** Distanța dintre puncte este formată din segmente cumulate ce sunt mai mici decât valoarea 1 milimetru.

**DATE DESPRE IMOBILUL NR. 5381**

Oficiul de Cadastru și Publicitate Imobiliară DOLJ
Biroul de Cadastru și Publicitate Imobiliară Craiova

A. Partea I. Descrierea imobilului

TEREN Extravilan

Adresa: Jud. Dolj, T18, P139

Nr. Crt	Nr cadastral Nr. topografic	Suprafața* (mp)	Observații / Referințe
A1		6.270	Sector cadastral:14 Teren neimprejmuit;

B. Partea II. Proprietari și acte

Inscrieri privitoare la dreptul de proprietate și alte drepturi reale	Referințe
/	
Act Administrativ nr. Titlu de proprietate 425-59566, din 12/02/1997 emis de CJSIPT Dolj;	
B1	A1
Intabulare, drept de PROPRIETATE, dobandit prin Reconstituire, cota actuala 1/1, cota initiala 1/1 1) BUCIU ION	

C. Partea III. SARCINI .

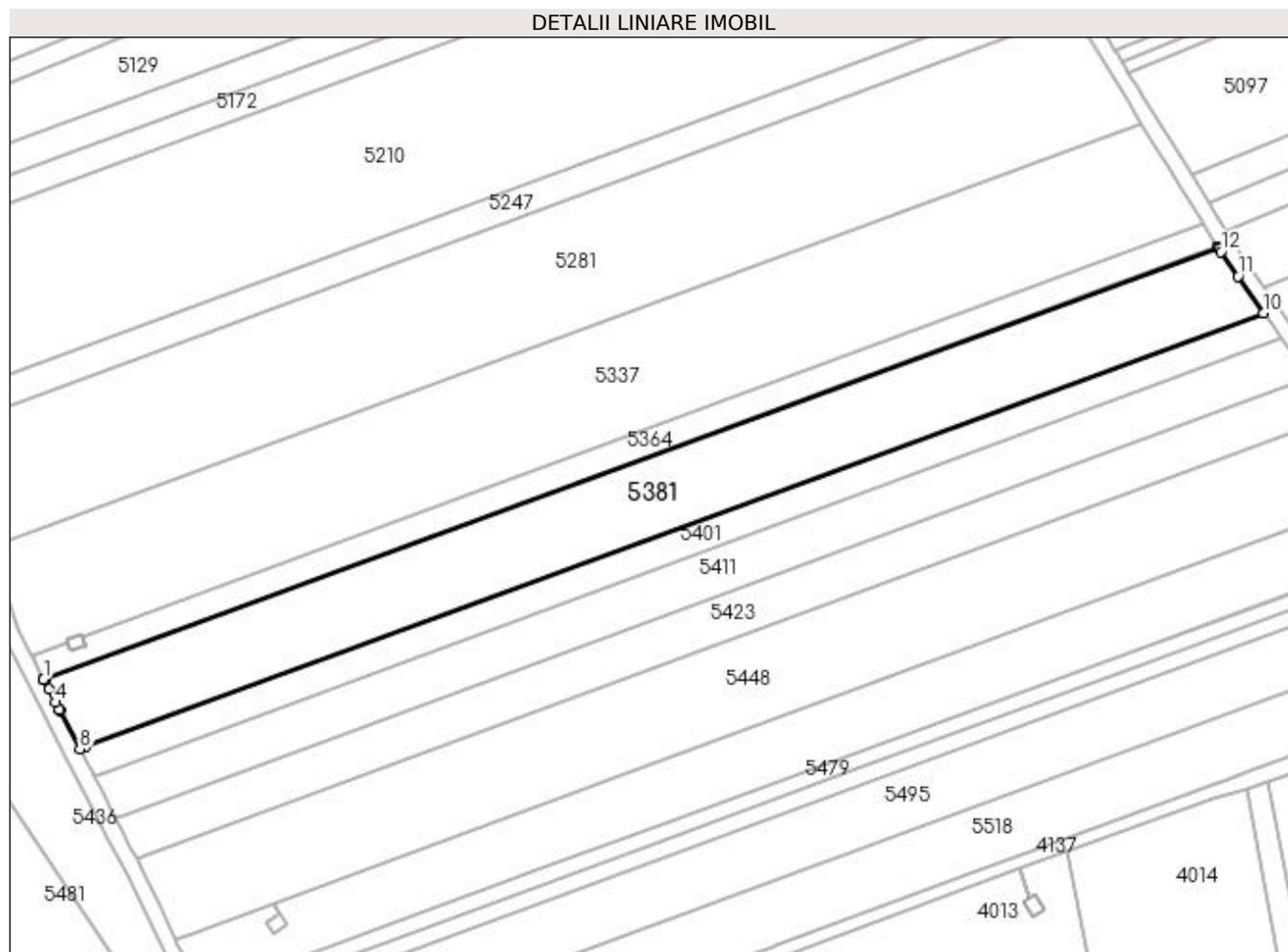
Inscrieri privind dezmembramintele dreptului de proprietate, drepturi reale de garanție și sarcini	Referințe
NU SUNT	

Anexa Nr. 1 La Partea I

Teren

Nr cadastral	Suprafața (mp)*	Observații / Referințe
	6.270	

* Suprafața este determinată în planul de proiecție Stereo 70.



Date referitoare la teren

Crt	Categorie folosință	Intra vilan	Suprafața (mp)	Tarla	Parcelă	Nr. topo	Observații / Referințe
1	arabil	NU	6.270	18	139	-	

Lungime Segmente

1) Valorile lungimilor segmentelor sunt obținute din proiecție în plan.

Punct început	X / Y	Punct sfârșit	X / Y	Lungime segment (** (m)
1	399.760,114 325.208,974	2	399.760,132 325.208,941	0.038
2	399.760,132 325.208,941	3	399.761,44 325.206,416	2.844
3	399.761,44 325.206,416	4	399.763,157 325.203,125	3.712
4	399.763,157 325.203,125	5	399.764,15 325.201,222	2.147
5	399.764,15 325.201,222	6	399.764,16 325.201,203	0.021

Punct început	X / Y	Punct sfârșit	X / Y	Lungime segment (** (m)
6	399.764,16 325.201,203	7	399.764,269 325.200,993	0.237
7	399.764,269 325.200,993	8	399.769,321 325.191,315	10.917
8	399.769,321 325.191,315	9	399.770,753 325.191,847	1.528
9	399.770,753 325.191,847	10	400.067,999 325.302,192	317.066
10	400.067,999 325.302,192	11	400.061,568 325.311,479	11.296
11	400.061,568 325.311,479	12	400.057,252 325.317,712	7.582
12	400.057,252 325.317,712	13	400.056,856 325.318,357	0.757
13	400.056,856 325.318,357	14	400.056,49 325.318,955	0.702
14	400.056,49 325.318,955	15	400.056,47 325.318,988	0.039
15	400.056,47 325.318,988	16	399.760,878 325.209,258	315.301
16	399.760,878 325.209,258	1	399.760,114 325.208,974	0.815

** Lungimile segmentelor sunt determinate în planul de proiecție Stereo 70 și sunt rotunjite la 1 milimetru.

*** Distanța dintre puncte este formată din segmente cumulate ce sunt mai mici decât valoarea 1 milimetru.

**DATE DESPRE IMOBILUL NR. 5401**

Oficiul de Cadastru și Publicitate Imobiliară DOLJ
Biroul de Cadastru și Publicitate Imobiliară Craiova

A. Partea I. Descrierea imobilului

TEREN Extravilan

Adresa: Jud. Dolj, T18, P137

Nr. Crt	Nr cadastral Nr. topografic	Suprafața* (mp)	Observații / Referințe
A1		2.475	Sector cadastral:14 Teren neimprejmuit;

B. Partea II. Proprietari și acte

Inscrieri privitoare la dreptul de proprietate și alte drepturi reale	Referințe
/	
Act Administrativ nr. Titlu de proprietate 428-59566, din 12/02/1997 emis de CJSIPT Dolj;	
B1	Intabulare, drept de PROPRIETATE, dobândit prin Reconstituire, cota actuala 1/1, cota initiala 1/1 1) MARINOIU CONSTANTIN
	A1

C. Partea III. SARCINI .

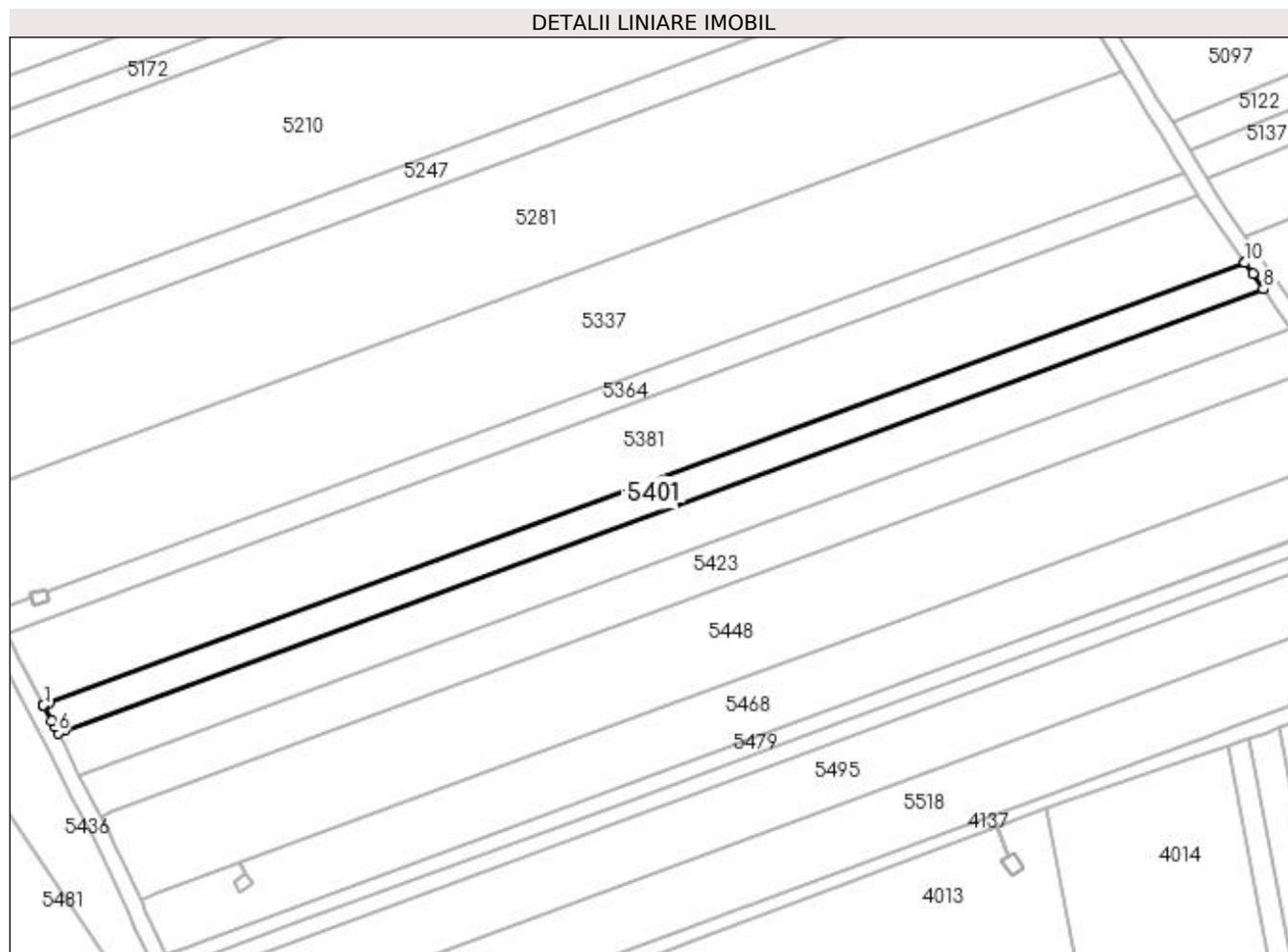
Inscrieri privind dezmembramintele dreptului de proprietate, drepturi reale de garanție și sarcini	Referințe
NU SUNT	

Anexa Nr. 1 La Partea I

Teren

Nr cadastral	Suprafața (mp)*	Observații / Referințe
	2.475	

* Suprafața este determinată în planul de proiecție Stereo 70.



Date referitoare la teren

Crt	Categorie folosință	Intravilan	Suprafața (mp)	Tarla	Parcelă	Nr. topo	Observații / Referințe
1	arabil	NU	2.475	18	137	-	

Lungime Segmente

1) Valorile lungimilor segmentelor sunt obținute din proiecție în plan.

Punct început	X / Y	Punct sfârșit	X / Y	Lungime segment (** (m)
1	399.769,321 325.191,315	2	399.769,338 325.191,282	0.038
2	399.769,338 325.191,282	3	399.769,374 325.191,214	0.077
3	399.769,374 325.191,214	4	399.771,324 325.187,437	4.25
4	399.771,324 325.187,437	5	399.772,119 325.185,9	1.73
5	399.772,119 325.185,9	6	399.772,907 325.184,373	1.718

Punct început	X / Y	Punct sfârşit	X / Y	Lungime segment (** (m)
6	399.772,907 325.184,373	7	399.774,63 325.185,013	1.838
7	399.774,63 325.185,013	8	400.072,556 325.295,61	317.793
8	400.072,556 325.295,61	9	400.069,932 325.299,4	4.609
9	400.069,932 325.299,4	10	400.068,021 325.302,16	3.357
10	400.068,021 325.302,16	11	400.067,999 325.302,192	0.039
11	400.067,999 325.302,192	12	399.770,753 325.191,847	317.066
12	399.770,753 325.191,847	1	399.769,321 325.191,315	1.528

** Lungimile segmentelor sunt determinate în planul de proiecţie Stereo 70 şi sunt rotunjite la 1 milimetru.

*** Distanţa dintre puncte este formată din segmente cumulate ce sunt mai mici decât valoarea 1 milimetru.

**DATE DESPRE IMOBILUL NR. 5411**

Oficiul de Cadastru și Publicitate Imobiliară DOLJ
Biroul de Cadastru și Publicitate Imobiliară Craiova

A. Partea I. Descrierea imobilului

TEREN Extravilan

Adresa: Jud. Dolj, T18, P136

Nr. Crt	Nr cadastral Nr. topografic	Suprafața* (mp)	Observații / Referințe
A1		3.795	Sector cadastral:14 Teren neimprejmuit;

B. Partea II. Proprietari și acte

Inscrieri privitoare la dreptul de proprietate și alte drepturi reale	Referințe
/	
Act Administrativ nr. Titlu de proprietate 320-44708, din 23/04/1996 emis de CJSIPT Dolj;	
B1	A1
Intabulare, drept de PROPRIETATE, dobandit prin Reconstituire, cota actuala 1/1, cota initiala 1/1 1) MANCOVICEANU ION	

C. Partea III. SARCINI .

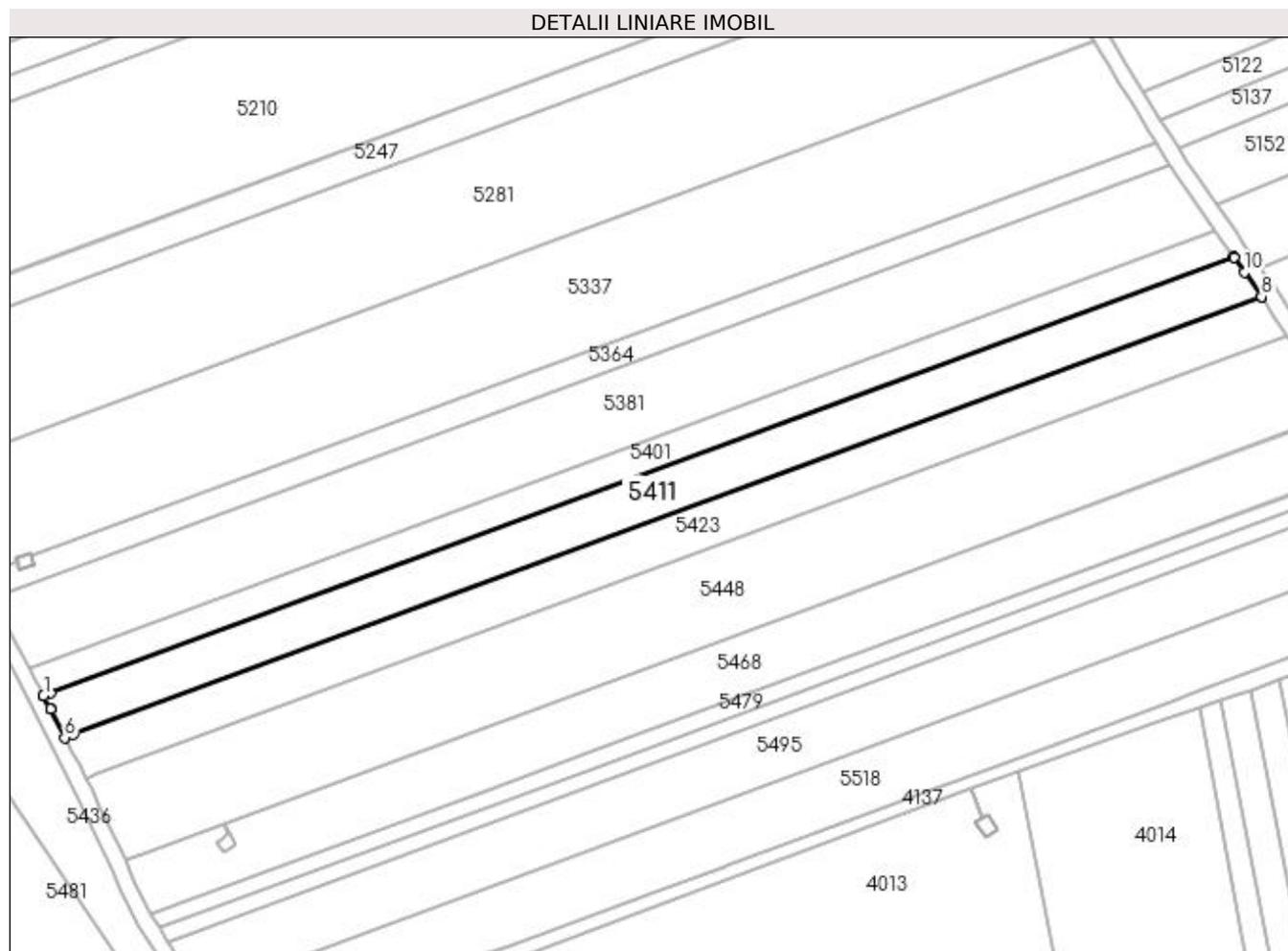
Inscrieri privind dezmembramintele dreptului de proprietate, drepturi reale de garanție și sarcini	Referințe
NU SUNT	

Anexa Nr. 1 La Partea I

Teren

Nr cadastral	Suprafața (mp)*	Observații / Referințe
	3.795	

* Suprafața este determinată în planul de proiecție Stereo 70.



Date referitoare la teren

Crt	Categorie folosință	Intra vilan	Suprafața (mp)	Tarla	Parcelă	Nr. topo	Observații / Referințe
1	arabil	NU	3.795	18	136	-	

Lungime Segmente

1) Valorile lungimilor segmentelor sunt obținute din proiecție în plan.

Punct început	X / Y	Punct sfârșit	X / Y	Lungime segment (** (m)
1	399.772,907 325.184,373	2	399.772,924 325.184,34	0.037
2	399.772,924 325.184,34	3	399.774,67 325.180,96	3.805
3	399.774,67 325.180,96	4	399.774,676 325.180,949	0.012
4	399.774,676 325.180,949	5	399.774,681 325.180,938	0.012
5	399.774,681 325.180,938	6	399.778,289 325.173,739	8.052

Punct început	X / Y	Punct sfârșit	X / Y	Lungime segment (** (m)
6	399.778,289 325.173,739	7	399.780,548 325.174,578	2.41
7	399.780,548 325.174,578	8	400.079,514 325.285,561	318.901
8	400.079,514 325.285,561	9	400.079,49 325.285,598	0.044
9	400.079,49 325.285,598	10	400.075,2 325.291,792	7.534
10	400.075,2 325.291,792	11	400.072,578 325.295,579	4.606
11	400.072,578 325.295,579	12	400.072,556 325.295,61	0.038
12	400.072,556 325.295,61	13	399.774,63 325.185,013	317.793
13	399.774,63 325.185,013	1	399.772,907 325.184,373	1.838

** Lungimile segmentelor sunt determinate în planul de proiecție Stereo 70 și sunt rotunjite la 1 milimetru.

*** Distanța dintre puncte este formată din segmente cumulate ce sunt mai mici decât valoarea 1 milimetru.

**DATE DESPRE IMOBILUL NR. 5423**

Oficiul de Cadastru și Publicitate Imobiliară DOLJ
Biroul de Cadastru și Publicitate Imobiliară Craiova

A. Partea I. Descrierea imobilului

TEREN Extravilan

Adresa: Jud. Dolj, T18, P135

Nr. Crt	Nr cadastral Nr. topografic	Suprafața* (mp)	Observații / Referințe
A1		3.696	Sector cadastral:14 Teren neimprejmuit;

B. Partea II. Proprietari și acte

Inscrieri privitoare la dreptul de proprietate și alte drepturi reale	Referințe
/	
Act Administrativ nr. Titlu de proprietate 331-44708, din 24/04/1996 emis de CJSIPT Dolj;	
B1	A1
Intabulare, drept de PROPRIETATE, dobandit prin Reconstituire, cota actuala 1/1, cota initiala 1/1 1) BELU ILIE	

C. Partea III. SARCINI .

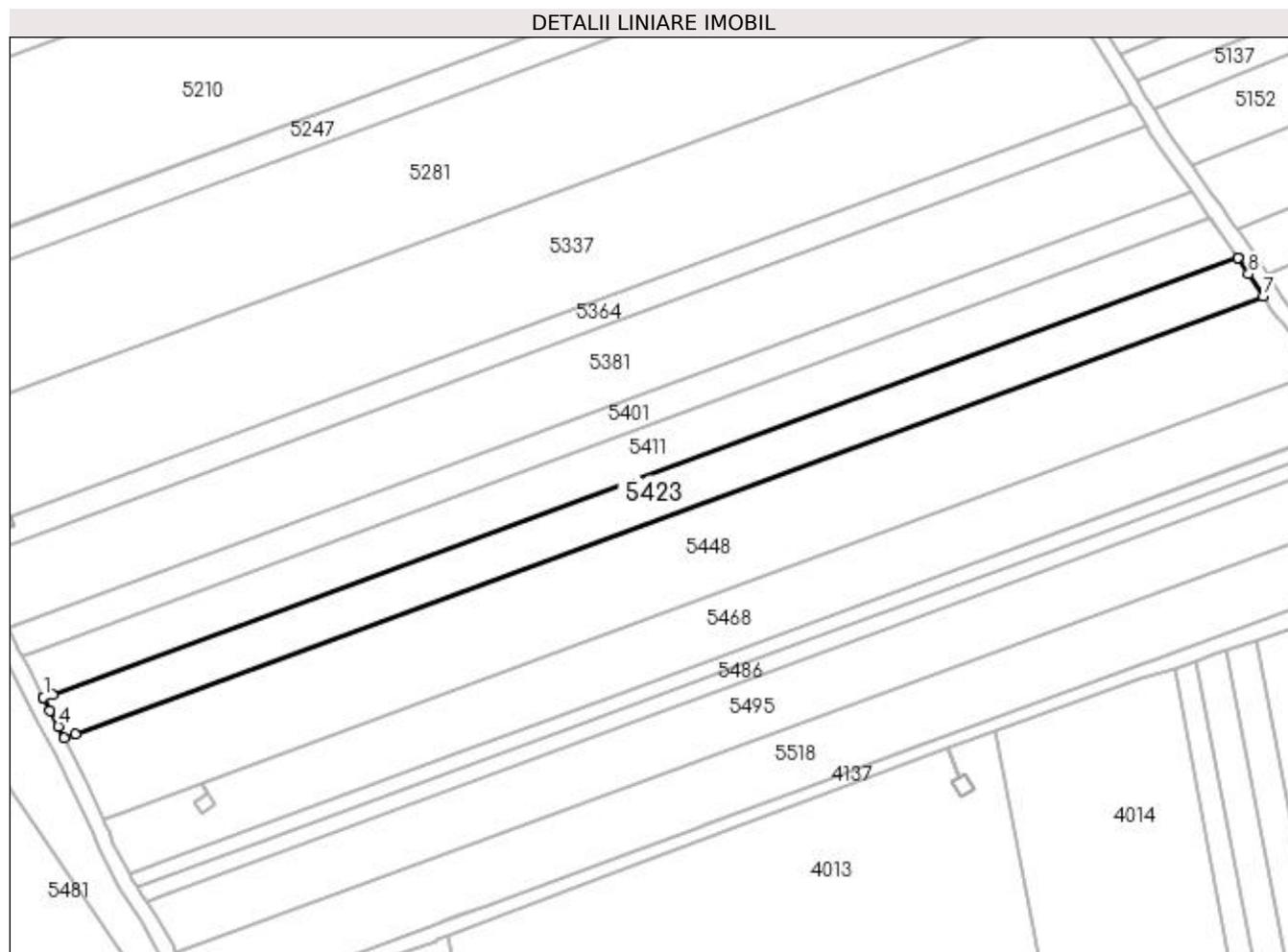
Inscrieri privind dezmembramintele dreptului de proprietate, drepturi reale de garanție și sarcini	Referințe
NU SUNT	

Anexa Nr. 1 La Partea I

Teren

Nr cadastral	Suprafața (mp)*	Observații / Referințe
	3.696	

* Suprafața este determinată în planul de proiecție Stereo 70.



Date referitoare la teren

Crt	Categorie folosință	Intra vilan	Suprafața (mp)	Tarla	Parcelă	Nr. topo	Observații / Referințe
1	arabil	NU	3.696	18	135	-	

Lungime Segmente

1) Valorile lungimilor segmentelor sunt obținute din proiecție în plan.

Punct început	X / Y	Punct sfârșit	X / Y	Lungime segment (** (m)
1	399.778,289 325.173,739	2	399.778,305 325.173,706	0.037
2	399.778,305 325.173,706	3	399.779,922 325.170,479	3.609
3	399.779,922 325.170,479	4	399.782,065 325.166,378	4.627
4	399.782,065 325.166,378	5	399.783,588 325.163,461	3.29
5	399.783,588 325.163,461	6	399.786,285 325.164,462	2.877

Punct început	X / Y	Punct sfârșit	X / Y	Lungime segment (** (m)
6	399.786,285 325.164,462	7	400.085,99 325.275,72	319.689
7	400.085,99 325.275,72	8	400.082,24 325.281,418	6.821
8	400.082,24 325.281,418	9	400.079,535 325.285,529	4.922
9	400.079,535 325.285,529	10	400.079,514 325.285,561	0.038
10	400.079,514 325.285,561	11	399.780,548 325.174,578	318.901
11	399.780,548 325.174,578	1	399.778,289 325.173,739	2.41

** Lungimile segmentelor sunt determinate în planul de proiecție Stereo 70 și sunt rotunjite la 1 milimetru.

*** Distanța dintre puncte este formată din segmente cumulate ce sunt mai mici decât valoarea 1 milimetru.

**DATE DESPRE IMOBILUL NR. 5435**

Oficiul de Cadastru și Publicitate Imobiliară DOLJ
Biroul de Cadastru și Publicitate Imobiliară Craiova

A. Partea I. Descrierea imobilului

TEREN Extravilan

Nr. CF vechi:525
Nr. cadastral vechi:750

Adresa: Jud. Dolj, T18, P141

Nr. Crt	Nr cadastral Nr. topografic	Suprafața* (mp)	Observații / Referințe
A1	30307	12	Sector cadastral:14 Teren neimprejmuit;

Construcții

Crt	Nr cadastral Nr. topografic	Adresa	Observații / Referințe
A1.1	30307-C1	Jud. Dolj	Nr. niveluri:1; S. construita la sol:12 mp; C1-STILP- 419 LEA cu Sc- 12mp

B. Partea II. Proprietari și acte

Inscrieri privitoare la dreptul de proprietate și alte drepturi reale		Referințe
19626 / 19/03/2008		
H.G. nr. 2060 , din 24/11/2004 emis de GUVERNUL ROMANIEI;		
B1	Intabulare, drept de PROPRIETATE, dobândit prin Lege, cota actuala 1/1, cota initiala 1/1 1) STATUL ROMAN , CIF:9999999999999 <i>OBSERVATII: (provenita din conversia CF 525)</i>	A1, A1.1

C. Partea III. SARCINI

Inscrieri privind dezmembramintele dreptului de proprietate, drepturi reale de garanție și sarcini		Referințe
19626 / 19/03/2008		
Contract Concesiune nr. 1, din 01/01/2004 emis de M.E.C. (act aditional nr.2 din 2006);		
C1	Intabulare, drept de CONCESIUNE pentru o perioada de 49 ani incepand cu data de 29.06.2004 1) CNTEE -TRANSELECTRICA SA SUCURSALA TRANSPORT CRAIOVA , CIF:9999999999999 <i>OBSERVATII: (provenita din conversia CF 525)</i>	A1, A1.1

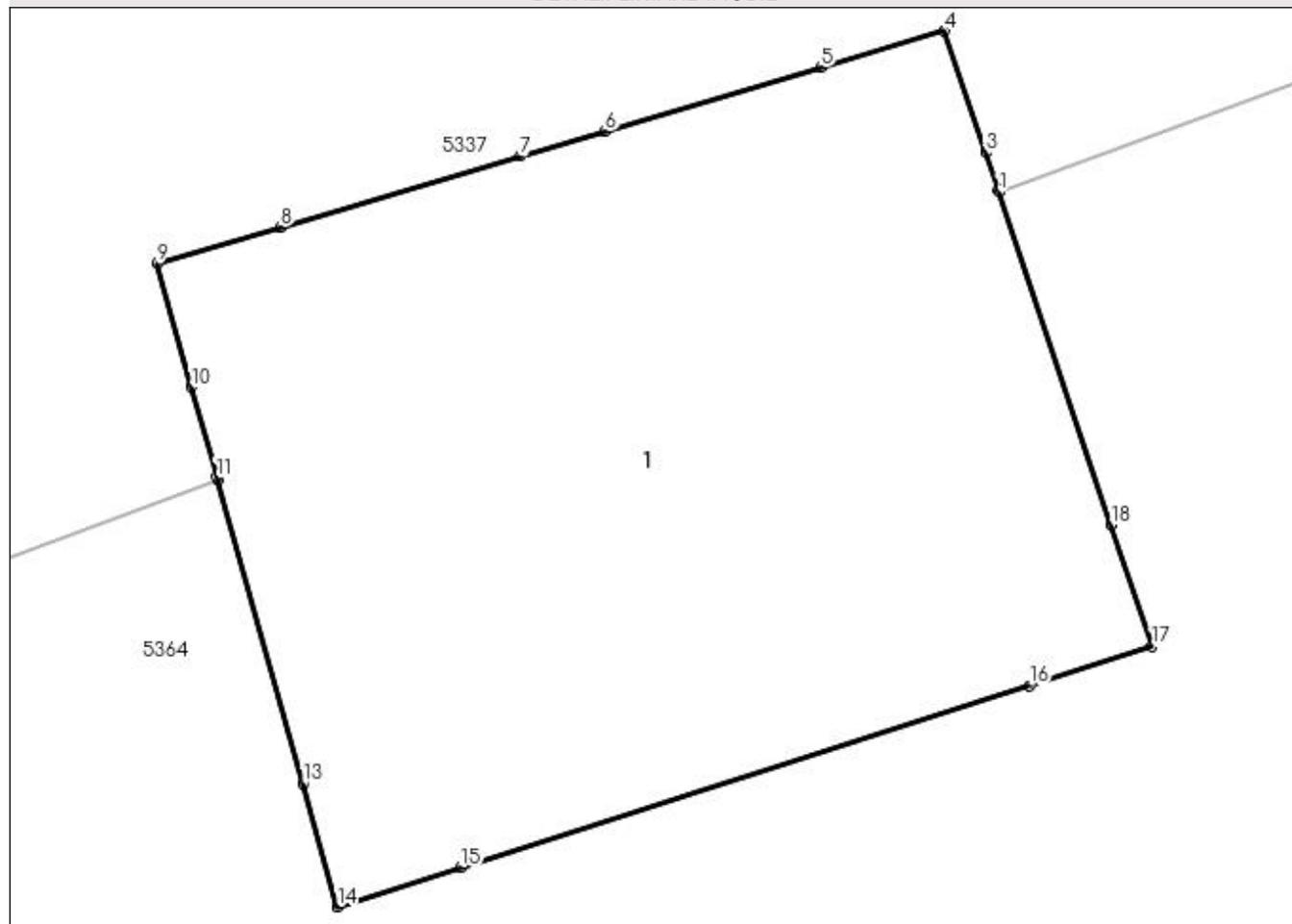
Anexa Nr. 1 La Partea I

Teren

Nr cadastral	Suprafața (mp)*	Observații / Referințe
30307	12	

* Suprafața este determinată în planul de proiecție Stereo 70.

DETALII LINIARE IMOBIL



Date referitoare la teren

Crt	Categorie folosință	Intravilan	Suprafața (mp)	Tarla	Parcelă	Nr. topo	Observații / Referințe
1	curți constructii	NU	12	18	141	-	

Date referitoare la construcții

Crt	Număr	Destinație construcție	Supraf. (mp)	Situație juridică	Observații / Referințe
A1.1	30307-C1	construcții industriale și edilitare	12	Cu acte	Nr. niveluri:1; S. construită la sol:12 mp; C1-STILP- 419 LEA cu Sc- 12mp

Lungime Segmente

1) Valorile lungimilor segmentelor sunt obținute din proiecție în plan.

Punct început	X / Y	Punct sfârșit	X / Y	Lungime segment (** (m)
1	399.769,984 325.219,686	2	399.769,98 325.219,698	0.013
2	399.769,98 325.219,698	3	399.769,922 325.219,872	0.183
3	399.769,922 325.219,872	4	399.769,731 325.220,441	0.6

Punct început	X / Y	Punct sfârșit	X / Y	Lungime segment (** (m)
4	399.769,731 325.220,441	5	399.769,156 325.220,27	0.6
5	399.769,156 325.220,27	6	399.768,151 325.219,971	1.048
6	399.768,151 325.219,971	7	399.767,758 325.219,854	0.411
7	399.767,758 325.219,854	8	399.766,639 325.219,521	1.167
8	399.766,639 325.219,521	9	399.766,064 325.219,35	0.6
9	399.766,064 325.219,35	10	399.766,225 325.218,772	0.6
10	399.766,225 325.218,772	11	399.766,343 325.218,348	0.44
11	399.766,343 325.218,348	12	399.766,347 325.218,336	0.013
12	399.766,347 325.218,336	13	399.766,745 325.216,911	1.48
13	399.766,745 325.216,911	14	399.766,906 325.216,333	0.6
14	399.766,906 325.216,333	15	399.767,477 325.216,517	0.6
15	399.767,477 325.216,517	16	399.770,127 325.217,371	2.784
16	399.770,127 325.217,371	17	399.770,698 325.217,555	0.6
17	399.770,698 325.217,555	18	399.770,507 325.218,124	0.6
18	399.770,507 325.218,124	1	399.769,984 325.219,686	1.647

** Lungimile segmentelor sunt determinate în planul de proiecție Stereo 70 și sunt rotunjite la 1 milimetru.

*** Distanța dintre puncte este formată din segmente cumulate ce sunt mai mici decât valoarea 1 milimetru.

**DATE DESPRE IMOBILUL NR. 5448**

Oficiul de Cadastru și Publicitate Imobiliară DOLJ
Biroul de Cadastru și Publicitate Imobiliară Craiova

A. Partea I. Descrierea imobilului

TEREN Extravilan

Adresa: Jud. Dolj, T18, P134

Nr. Crt	Nr cadastral Nr. topografic	Suprafața* (mp)	Observații / Referințe
A1		7.441	Sector cadastral:14 Teren neimprejmuit;

B. Partea II. Proprietari și acte

Inscrieri privitoare la dreptul de proprietate și alte drepturi reale	Referințe
/	
Act Administrativ nr. Titlu de proprietate 684-48128, din 18/02/1997 emis de CJSIPT Dolj;	
B1	A1
Intabulare, drept de PROPRIETATE, dobandit prin Reconstituire, cota actuala 1/1, cota initiala 1/1 1) BUCIU CONSTANTIN	

C. Partea III. SARCINI .

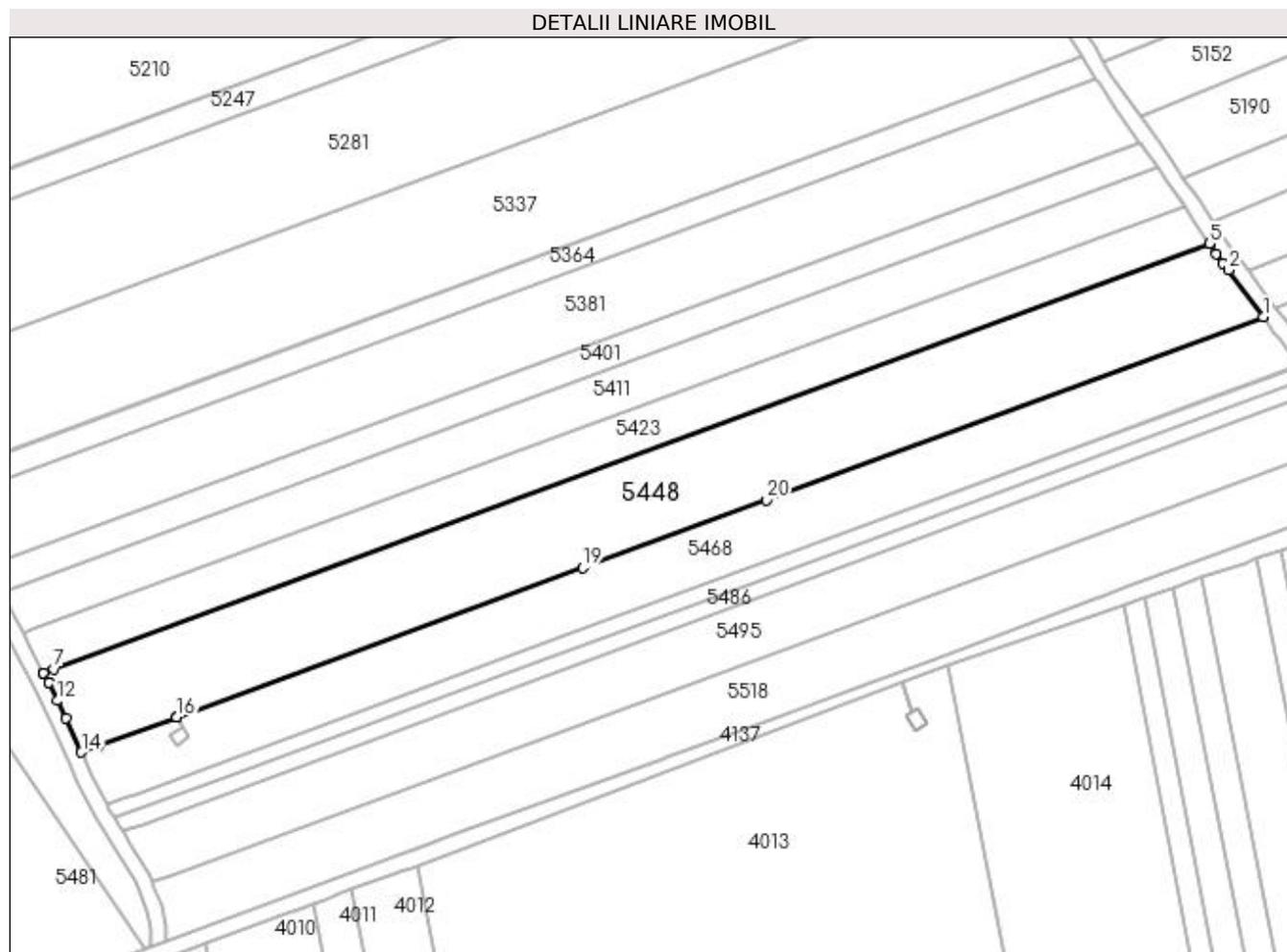
Inscrieri privind dezmembramintele dreptului de proprietate, drepturi reale de garanție și sarcini	Referințe
NU SUNT	

Anexa Nr. 1 La Partea I

Teren

Nr cadastral	Suprafața (mp)*	Observații / Referințe
	7.441	

* Suprafața este determinată în planul de proiecție Stereo 70.



Date referitoare la teren

Crt	Categorie folosință	Intravilan	Suprafața (mp)	Tarla	Parcelă	Nr. topo	Observații / Referințe
1	arabil	NU	7.441	18	134	-	

Lungime Segmente

1) Valorile lungimilor segmentelor sunt obținute din proiecție în plan.

Punct început	X / Y	Punct sfârșit	X / Y	Lungime segment (** (m)
1	400.099,997 325.256,469	2	400.090,935 325.268,73	15.247
2	400.090,935 325.268,73	3	400.089,626 325.270,502	2.204
3	400.089,626 325.270,502	4	400.087,78 325.273,0	3.106
4	400.087,78 325.273,0	5	400.086,011 325.275,688	3.218
5	400.086,011 325.275,688	6	400.085,99 325.275,72	0.038

Punct început	X / Y	Punct sfârșit	X / Y	Lungime segment (** (m)
6	400.085,99 325.275,72	7	399.786,285 325.164,462	319.689
7	399.786,285 325.164,462	8	399.783,588 325.163,461	2.877
8	399.783,588 325.163,461	9	399.783,605 325.163,428	0.037
9	399.783,605 325.163,428	10	399.784,951 325.160,853	2.906
10	399.784,951 325.160,853	11	399.784,967 325.160,818	0.039
11	399.784,967 325.160,818	12	399.787,184 325.156,14	5.176
12	399.787,184 325.156,14	13	399.789,364 325.151,541	5.089
13	399.789,364 325.151,541	14	399.793,454 325.142,673	9.766
14	399.793,454 325.142,673	15	399.797,741 325.144,264	4.573
15	399.797,741 325.144,264	16	399.818,197 325.151,858	21.82
16	399.818,197 325.151,858	17	399.818,203 325.151,86	0.006
17	399.818,203 325.151,86	18	399.818,209 325.151,862	0.006
18	399.818,209 325.151,862	19	399.923,411 325.190,916	112.217
19	399.923,411 325.190,916	20	399.971,047 325.208,6	50.813
20	399.971,047 325.208,6	1	400.099,997 325.256,469	137.548

** Lungimile segmentelor sunt determinate în planul de proiecție Stereo 70 și sunt rotunjite la 1 milimetru.

*** Distanța dintre puncte este formată din segmente cumulate ce sunt mai mici decât valoarea 1 milimetru.

**DATE DESPRE IMOBILUL NR. 5468**

Oficiul de Cadastru și Publicitate Imobiliară DOLJ
Biroul de Cadastru și Publicitate Imobiliară Craiova

A. Partea I. Descrierea imobilului

TEREN Extravilan

Adresa: Jud. Dolj, T18, P133

Nr. Crt	Nr cadastral Nr. topografic	Suprafața* (mp)	Observații / Referințe
A1		4.950	Sector cadastral:14 Teren neimprejmuit;

B. Partea II. Proprietari și acte

Inscrieri privitoare la dreptul de proprietate și alte drepturi reale	Referințe
/	
Act Administrativ nr. Titlu de proprietate 468-59566, din 12/02/1997 emis de CJSIPT Dolj;	
B1	A1
Intabulare, drept de PROPRIETATE, dobândit prin Reconstituire, cota actuala 1/1, cota initiala 1/1	
1) NUCU CONSTANTIN	

C. Partea III. SARCINI .

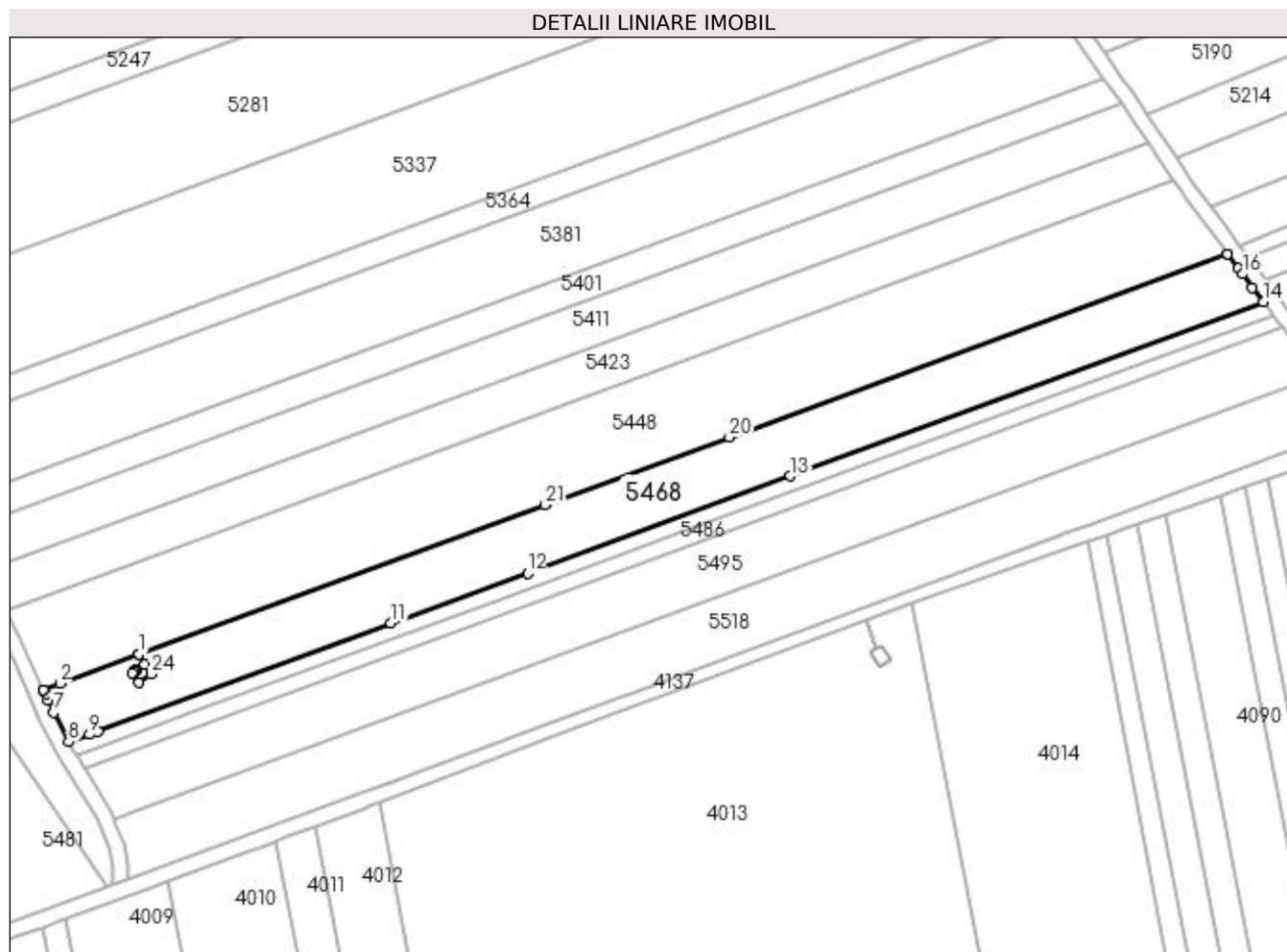
Inscrieri privind dezmembramintele dreptului de proprietate, drepturi reale de garanție și sarcini	Referințe
NU SUNT	

Anexa Nr. 1 La Partea I

Teren

Nr cadastral	Suprafața (mp)*	Observații / Referințe
	4.950	

* Suprafața este determinată în planul de proiecție Stereo 70.



Date referitoare la teren

Crt	Categorie folosință	Intra vilan	Suprafața (mp)	Tarla	Parcelă	Nr. topo	Observații / Referințe
1	arabil	NU	4.950	18	133	-	

Lungime Segmente

1) Valorile lungimilor segmentelor sunt obținute din proiecție în plan.

Punct început	X / Y	Punct sfârșit	X / Y	Lungime segment (** (m)
1	399.818,197 325.151,858	2	399.797,741 325.144,264	21.82
3	399.793,454 325.142,673	4	399.793,469 325.142,64	0.036
5	399.794,001 325.141,485	6	399.794,652 325.139,917	1.698
7	399.796,007 325.136,648	8	399.799,929 325.128,971	8.621
9	399.805,287 325.130,96	10	399.807,545 325.131,798	2.408

Punct început	X / Y	Punct sfârșit	X / Y	Lungime segment (** (m)
2	399.797,741 325.144,264	3	399.793,454 325.142,673	4.573
4	399.793,469 325.142,64	5	399.794,001 325.141,485	1.271
6	399.794,652 325.139,917	7	399.796,007 325.136,648	3.539
8	399.799,929 325.128,971	9	399.805,287 325.130,96	5.715
10	399.807,545 325.131,798	11	399.883,461 325.159,98	80.978

Punct început	X / Y	Punct sfârșit	X / Y	Lungime segment (** (m))	Punct început	X / Y	Punct sfârșit	X / Y	Lungime segment (** (m))
11	399.883,461 325.159,98	12	399.918,797 325.173,098	37.692	12	399.918,797 325.173,098	13	399.986,853 325.198,361	72.594
13	399.986,853 325.198,361	14	400.109,338 325.243,831	130.652	14	400.109,338 325.243,831	15	400.106,543 325.247,613	4.703
15	400.106,543 325.247,613	16	400.103,935 325.251,141	4.388	16	400.103,935 325.251,141	17	400.102,871 325.252,58	1.789
17	400.102,871 325.252,58	18	400.100,02 325.256,438	4.797	18	400.100,02 325.256,438	19	400.099,997 325.256,469	0.038
19	400.099,997 325.256,469	20	399.971,047 325.208,6	137.548	20	399.971,047 325.208,6	21	399.923,411 325.190,916	50.813
21	399.923,411 325.190,916	22	399.818,209 325.151,862	112.217	22	399.818,209 325.151,862	23	399.819,6 325.149,309	2.908
23	399.819,6 325.149,309	24	399.821,352 325.146,71	3.134	24	399.821,352 325.146,71	25	399.818,225 325.144,474	3.844
25	399.818,225 325.144,474	26	399.816,473 325.147,073	3.134	26	399.816,473 325.147,073	27	399.816,972 325.147,43	0.613
27	399.816,972 325.147,43	28	399.817,082 325.147,509	0.136	28	399.817,082 325.147,509	29	399.817,135 325.147,546	0.064
29	399.817,135 325.147,546	30	399.817,271 325.147,643	0.167	30	399.817,271 325.147,643	31	399.817,432 325.147,759	0.198
31	399.817,432 325.147,759	32	399.819,59 325.149,302	2.654	32	399.819,59 325.149,302	1	399.818,197 325.151,858	2.911

** Lungimile segmentelor sunt determinate în planul de proiecție Stereo 70 și sunt rotunjite la 1 milimetru.

*** Distanța dintre puncte este formată din segmente cumulate ce sunt mai mici decât valoarea 1 milimetru.

**DATE DESPRE IMOBILUL NR. 5479**

Oficiul de Cadastru și Publicitate Imobiliară DOLJ
Biroul de Cadastru și Publicitate Imobiliară Craiova

A. Partea I. Descrierea imobilului

TEREN Extravilan

Adresa: Jud. Dolj, T18, P132

Nr. Crt	Nr cadastral Nr. topografic	Suprafața* (mp)	Observații / Referințe
A1		1.320	Sector cadastral:14 Teren neimprejmit;

B. Partea II. Proprietari și acte

Inscrieri privitoare la dreptul de proprietate și alte drepturi reale		Referințe
/		
Act Notarial nr. Certificat de mostenitor 242, din 04/12/2014 emis de NP DEFTA EMIL;		
B1	Intabulare, drept de PROPRIETATE, dobandit prin Succesiune, cota actuala 2/8, cota initiala 2/8 1) MANEA LUCIA	A1
B2	Intabulare, drept de PROPRIETATE, dobandit prin Succesiune, cota actuala 3/8, cota initiala 3/8 1) PIRLEA ELENA-STELA	A1
Act Notarial nr. 242, din 04/12/2014 emis de NP DEFTA EMIL;		
B3	Intabulare, drept de PROPRIETATE, dobandit prin Succesiune, cota actuala 3/8, cota initiala 3/8 1) FOTA MIRELA-CLAUDIA	A1

C. Partea III. SARCINI .

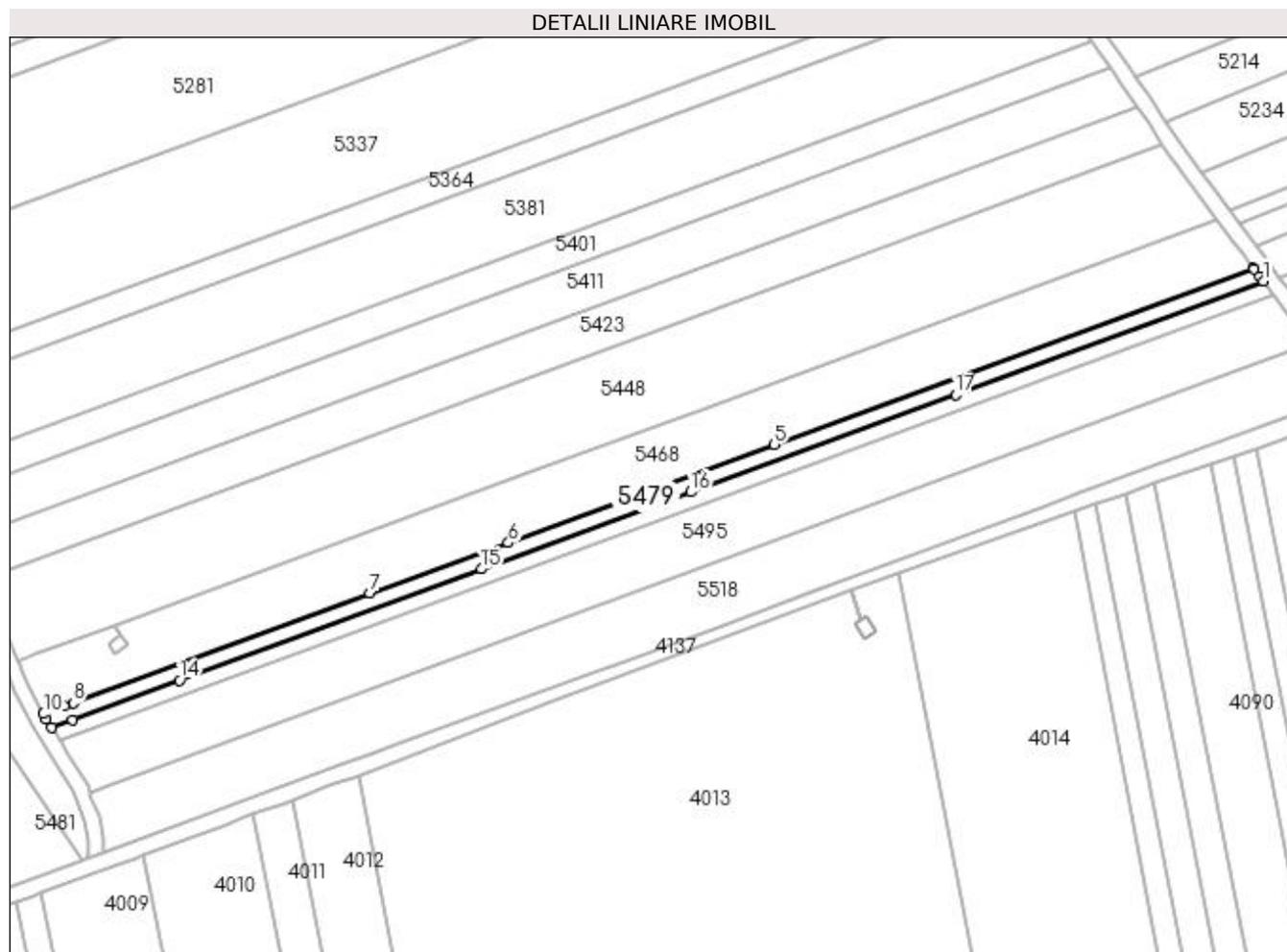
Inscrieri privind dezmembramintele dreptului de proprietate, drepturi reale de garanție și sarcini	Referințe
NU SUNT	

Anexa Nr. 1 La Partea I

Teren

Nr cadastral	Suprafața (mp)*	Observații / Referințe
	1.320	

* Suprafața este determinată în planul de proiecție Stereo 70.



Date referitoare la teren

Crt	Categorie folosință	Intra vilan	Suprafața (mp)	Tarla	Parcelă	Nr. topo	Observații / Referințe
1	arabil	NU	1.320	18	132	-	

Lungime Segmente

1) Valorile lungimilor segmentelor sunt obținute din proiecție în plan.

Punct început	X / Y	Punct sfârșit	X / Y	Lungime segment (** (m)
1	400.111,81 325.240,485	2	400.110,897 325.241,721	1.536
2	400.110,897 325.241,721	3	400.109,574 325.243,511	2.226
3	400.109,574 325.243,511	4	400.109,338 325.243,831	0.398
4	400.109,338 325.243,831	5	399.986,853 325.198,361	130.652
5	399.986,853 325.198,361	6	399.918,797 325.173,098	72.594

Punct început	X / Y	Punct sfârșit	X / Y	Lungime segment (** (m)
6	399.918,797 325.173,098	7	399.883,461 325.159,98	37.692
7	399.883,461 325.159,98	8	399.807,545 325.131,798	80.978
8	399.807,545 325.131,798	9	399.805,287 325.130,96	2.408
9	399.805,287 325.130,96	10	399.799,929 325.128,971	5.715
10	399.799,929 325.128,971	11	399.800,58 325.127,697	1.43
11	399.800,58 325.127,697	12	399.801,991 325.125,474	2.634
12	399.801,991 325.125,474	13	399.807,284 325.127,439	5.645
13	399.807,284 325.127,439	14	399.834,688 325.137,612	29.232
14	399.834,688 325.137,612	15	399.911,939 325.166,289	82.402
15	399.911,939 325.166,289	16	399.965,478 325.186,164	57.109
16	399.965,478 325.186,164	17	400.033,097 325.211,265	72.128
17	400.033,097 325.211,265	1	400.111,81 325.240,485	83.962

** Lungimile segmentelor sunt determinate în planul de proiecție Stereo 70 și sunt rotunjite la 1 milimetru.

*** Distanța dintre puncte este formată din segmente cumulate ce sunt mai mici decât valoarea 1 milimetru.

**DATE DESPRE IMOBILUL NR. 5486**

Oficiul de Cadastru și Publicitate Imobiliară DOLJ
Biroul de Cadastru și Publicitate Imobiliară Craiova

A. Partea I. Descrierea imobilului

TEREN Extravilan

Adresa: Jud. Dolj, T18, P131

Nr. Crt	Nr cadastral Nr. topografic	Suprafața* (mp)	Observații / Referințe
A1		1.320	Sector cadastral:14 Teren neimprejmit;

B. Partea II. Proprietari și acte

Inscrieri privitoare la dreptul de proprietate și alte drepturi reale		Referințe
/		
Act Notarial nr. Certificat de mostenitor 219, din 03/09/2004 emis de NP CERNOBAI CLAUDIU-EMIL;		
B1	Intabulare, drept de PROPRIETATE, dobandit prin Succesiune, cota actuala 1/2, cota initiala 1/2 1) STEFAN MARIN DEFUNCT:Da	A1
B2	Intabulare, drept de PROPRIETATE, dobandit prin Succesiune, cota actuala 1/2, cota initiala 1/2 1) IANCU ANA	A1

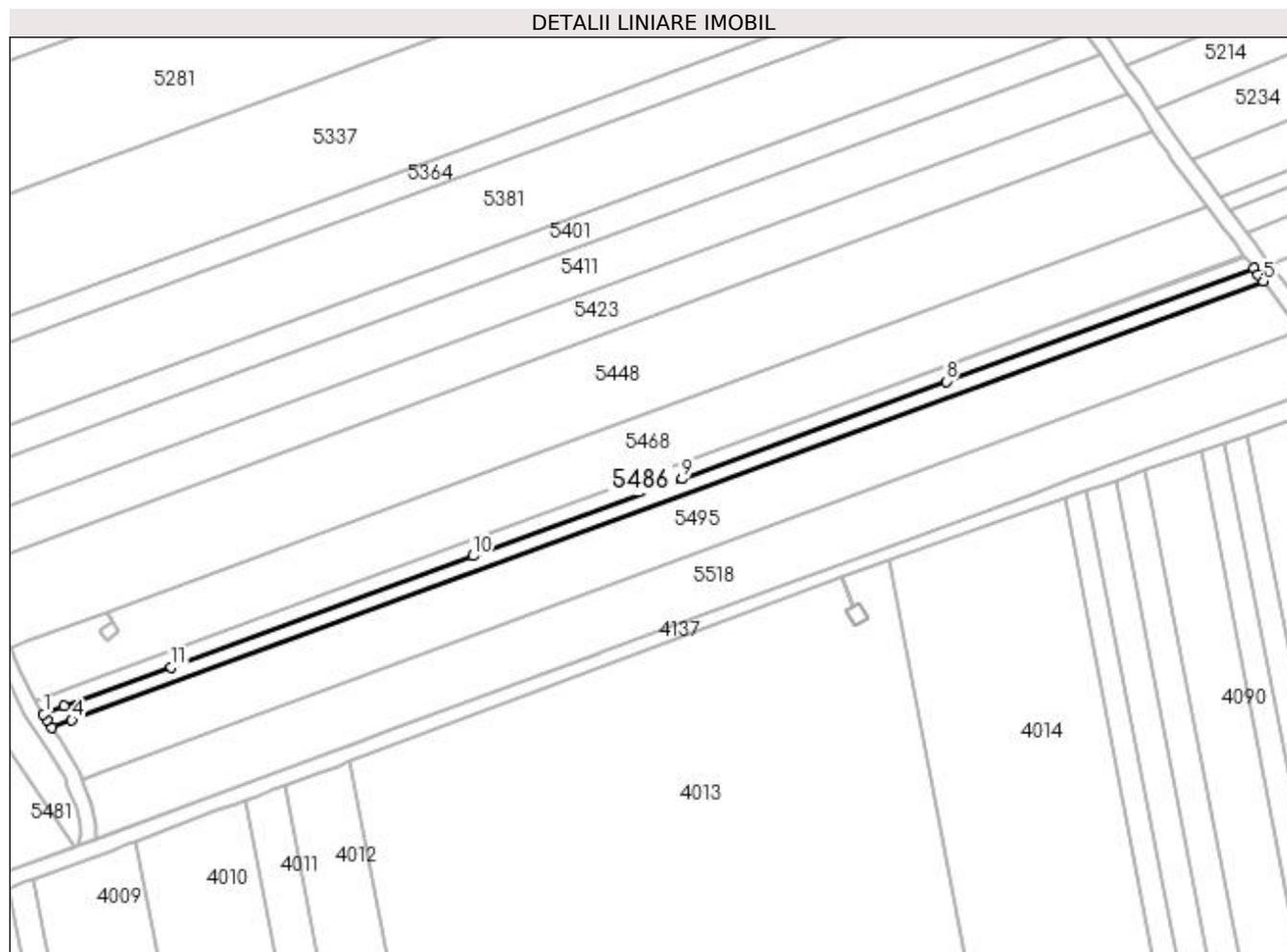
C. Partea III. SARCINI .

Inscrieri privind dezmembramintele dreptului de proprietate, drepturi reale de garanție și sarcini	Referințe
NU SUNT	

Anexa Nr. 1 La Partea I**Teren**

Nr cadastral	Suprafața (mp)*	Observații / Referințe
	1.320	

* Suprafața este determinată în planul de proiecție Stereo 70.

**Date referitoare la teren**

Crt	Categorie folosință	Intra vilan	Suprafața (mp)	Tarla	Parcelă	Nr. topo	Observații / Referințe
1	arabil	NU	1.320	18	131	-	

Lungime Segmente

1) Valorile lungimilor segmentelor sunt obținute din proiecție în plan.

Punct început	X / Y	Punct sfârșit	X / Y	Lungime segment (** (m)
1	399.801,991 325.125,474	2	399.802,971 325.123,932	1.827
2	399.802,971 325.123,932	3	399.804,18 325.122,028	2.256
3	399.804,18 325.122,028	4	399.809,279 325.123,92	5.439
4	399.809,279 325.123,92	5	400.114,28 325.237,144	325.338
5	400.114,28 325.237,144	6	400.112,99 325.238,889	2.17

Punct început	X / Y	Punct sfârșit	X / Y	Lungime segment (** (m)
6	400.112,99 325.238,889	7	400.111,81 325.240,485	1.985
7	400.111,81 325.240,485	8	400.033,097 325.211,265	83.962
8	400.033,097 325.211,265	9	399.965,478 325.186,164	72.128
9	399.965,478 325.186,164	10	399.911,939 325.166,289	57.109
10	399.911,939 325.166,289	11	399.834,688 325.137,612	82.402
11	399.834,688 325.137,612	12	399.807,284 325.127,439	29.232
12	399.807,284 325.127,439	1	399.801,991 325.125,474	5.645

** Lungimile segmentelor sunt determinate în planul de proiecție Stereo 70 și sunt rotunjite la 1 milimetru.

*** Distanța dintre puncte este formată din segmente cumulate ce sunt mai mici decât valoarea 1 milimetru.

**DATE DESPRE IMOBILUL NR. 5495**

Oficiul de Cadastru și Publicitate Imobiliară DOLJ
Biroul de Cadastru și Publicitate Imobiliară Craiova

A. Partea I. Descrierea imobilului

TEREN Extravilan

Adresa: Jud. Dolj, T18, P130

Nr. Crt	Nr cadastral Nr. topografic	Suprafața* (mp)	Observații / Referințe
A1		5.000	Sector cadastral:14 Teren neimprejmuit;

B. Partea II. Proprietari și acte

Inscrieri privitoare la dreptul de proprietate și alte drepturi reale	Referințe
/	
Act Administrativ nr. Titlu de proprietate 10454, din 14/04/2008 emis de CJSIPT Dolj;	
B1	A1
Intabulare, drept de PROPRIETATE, dobandit prin Reconstituire, cota actuala 1/1, cota initiala 1/1 1) ȘTEFAN CONSTANTIN	

C. Partea III. SARCINI .

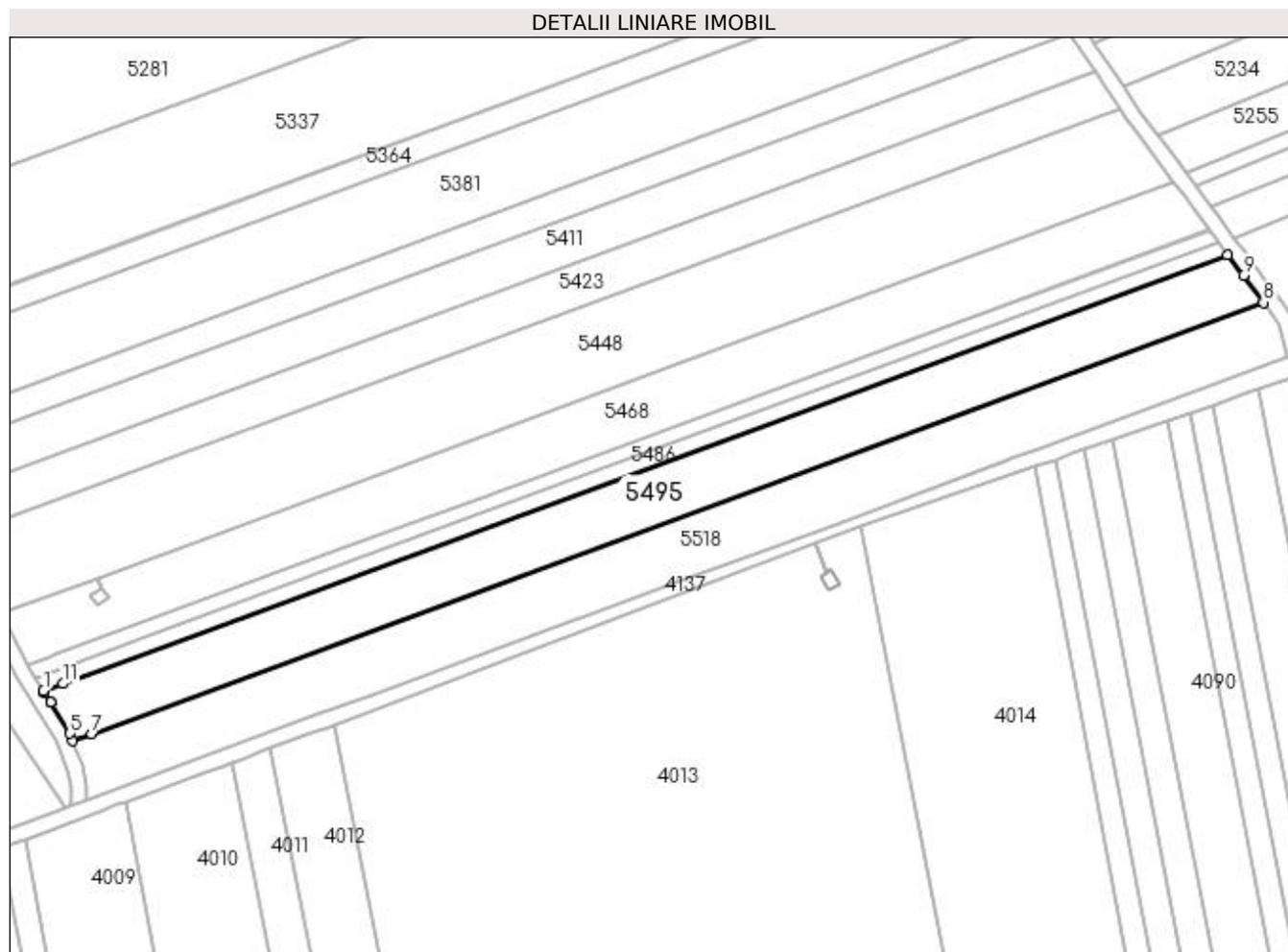
Inscrieri privind dezmembramintele dreptului de proprietate, drepturi reale de garanție și sarcini	Referințe
NU SUNT	

Anexa Nr. 1 La Partea I

Teren

Nr cadastral	Suprafața (mp)*	Observații / Referințe
	5.000	

* Suprafața este determinată în planul de proiecție Stereo 70.



Date referitoare la teren

Crt	Categorie folosință	Intra vilan	Suprafața (mp)	Tarla	Parcelă	Nr. topo	Observații / Referințe
1	arabil	NU	5.000	18	130	-	

Lungime Segmente

1) Valorile lungimilor segmentelor sunt obținute din proiecție în plan.

Punct început	X / Y	Punct sfârșit	X / Y	Lungime segment (** (m)
1	399.804,18 325.122,028	2	399.804,443 325.121,613	0.492
2	399.804,443 325.121,613	3	399.806,105 325.118,996	3.1
3	399.806,105 325.118,996	4	399.806,114 325.118,981	0.018
4	399.806,114 325.118,981	5	399.811,135 325.110,749	9.642
5	399.811,135 325.110,749	6	399.811,749 325.108,747	2.094

Punct început	X / Y	Punct sfârșit	X / Y	Lungime segment (** (m)
6	399.811,749 325.108,747	7	399.816,818 325.110,629	5.407
7	399.816,818 325.110,629	8	400.123,611 325.224,517	327.25
8	400.123,611 325.224,517	9	400.118,385 325.231,588	8.793
9	400.118,385 325.231,588	10	400.114,28 325.237,144	6.908
10	400.114,28 325.237,144	11	399.809,279 325.123,92	325.338
11	399.809,279 325.123,92	1	399.804,18 325.122,028	5.439

** Lungimile segmentelor sunt determinate în planul de proiecție Stereo 70 și sunt rotunjite la 1 milimetru.

*** Distanța dintre puncte este formată din segmente cumulate ce sunt mai mici decât valoarea 1 milimetru.

**DATE DESPRE IMOBILUL NR. 5518**

Oficiul de Cadastru și Publicitate Imobiliară DOLJ
Biroul de Cadastru și Publicitate Imobiliară Craiova

A. Partea I. Descrierea imobilului

TEREN Extravilan

Adresa: Jud. Dolj, T18, P129

Nr. Crt	Nr cadastral Nr. topografic	Suprafața* (mp)	Observații / Referințe
A1		5.277	Sector cadastral:14 Teren neimprejmut;

B. Partea II. Proprietari și acte

Inscrieri privitoare la dreptul de proprietate și alte drepturi reale		Referințe
/		
Act Administrativ nr. Titlu de proprietate 233-58989, din 04/05/1995 emis de CJSIPT Dolj;		
B1	Inscrierea provizorie, drept de PROPRIETATE, dobandit prin Reconstituire, cota actuala 1/1, cota initiala 1/1 1) PURCAREA DUMITRU	A1
Act Administrativ nr. Titlu de proprietate 1332-59364, din 12/11/1998 emis de CJSIPT Dolj;		
B2	Inscrierea provizorie, drept de PROPRIETATE, dobandit prin Reconstituire, cota actuala 1/1, cota initiala 1/1 1) PURCAREA DUMITRU 2) PREOTEASA CONSTANTIN	A1
Act Administrativ nr. Titlu de proprietate 1447-59556, din 17/11/1998 emis de CJSIPT Dolj;		
B3	Inscrierea provizorie, drept de PROPRIETATE, dobandit prin Reconstituire, cota actuala 1/1, cota initiala 1/1 1) PURCAREA DUMITRU	A1
Act Normativ nr. Legea 7, din 13/03/1996 emis de Parlamentul Romaniei;		
B4	Se noteaza suprapunerea reala a actelor de proprietate asupra imobilului A1: Titlul de proprietate 233-58989/04.05.1995 prin care s-a intabulat dreptul de proprietate in favoarea numitului PURCAREA I DUMITRU si Titlul de proprietate 1332-59364/12.11.1998 prin care s-a intabulat dreptul de proprietate in favoarea numitilor PURCAREA P DUMITRU si PREOTEASA I CONSTANTIN si Titlul de proprietate 1447-59556/17.11.1998 prin care s-a intabulat dreptul de proprietate in favoarea numitului PURCAREA I DUMITRU	A1

C. Partea III. SARCINI .

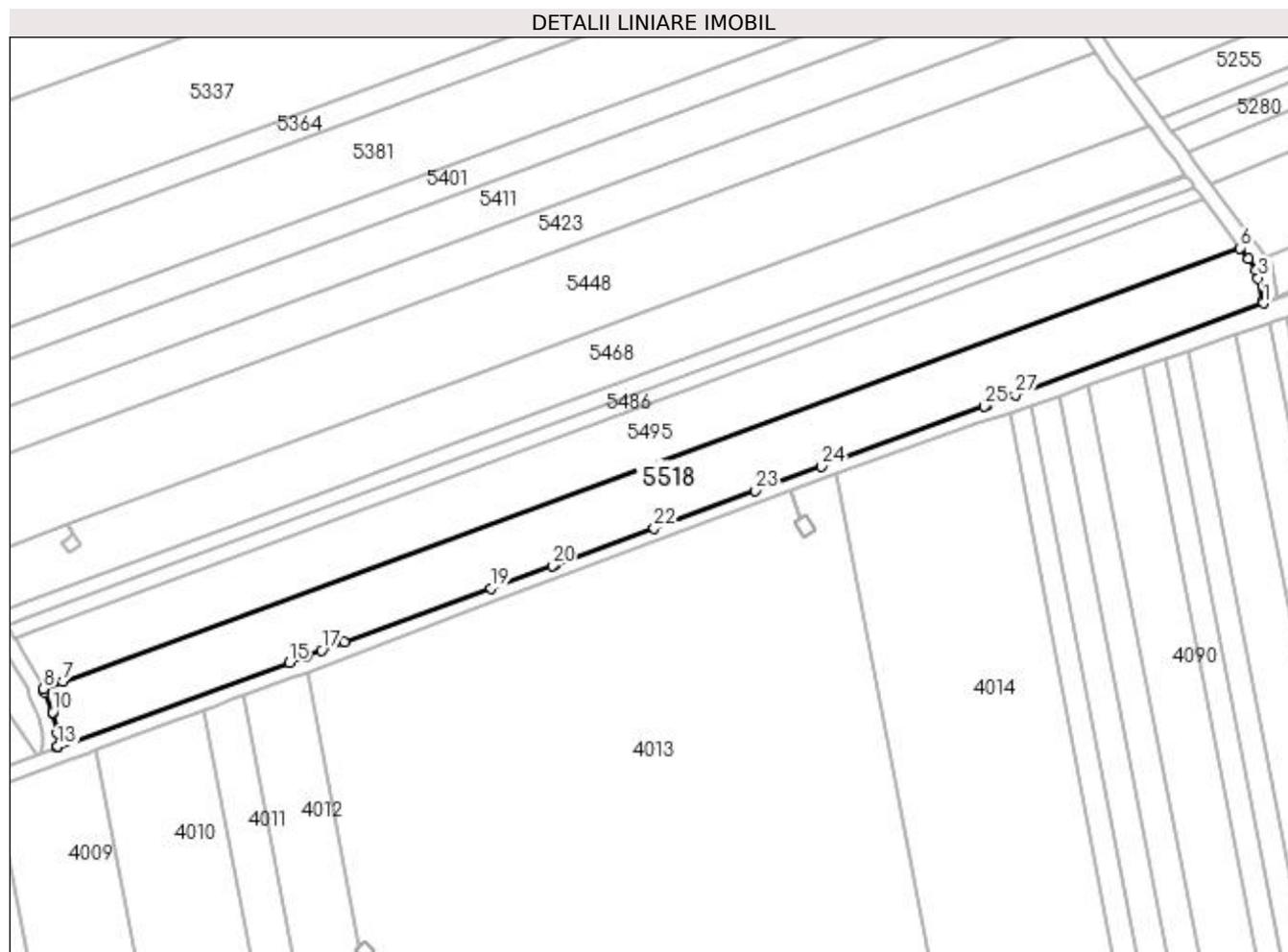
Inscrieri privind dezmembramintele dreptului de proprietate, drepturi reale de garanție și sarcini	Referințe
NU SUNT	

Anexa Nr. 1 La Partea I

Teren

Nr cadastral	Suprafața (mp)*	Observații / Referințe
	5.277	

* Suprafața este determinată în planul de proiecție Stereo 70.



Date referitoare la teren

Crt	Categorie folosință	Intra vilan	Suprafața (mp)	Tarla	Parcelă	Nr. topo	Observații / Referințe
1	arabil	NU	5.277	18	129	-	

Lungime Segmente

1) Valorile lungimilor segmentelor sunt obținute din proiecție în plan.

Punct început	X / Y	Punct sfârșit	X / Y	Lungime segment (** (m)
1	400.129,662 325.210,042	2	400.129,537 325.210,653	0.624
3	400.128,32 325.216,584	4	400.127,877 325.218,745	2.206
5	400.125,703 325.221,687	6	400.123,611 325.224,517	3.519
7	399.816,818 325.110,629	8	399.811,749 325.108,747	5.407
9	399.812,038 325.107,805	10	399.814,161 325.102,585	5.635

Punct început	X / Y	Punct sfârșit	X / Y	Lungime segment (** (m)
2	400.129,537 325.210,653	3	400.128,32 325.216,584	6.055
4	400.127,877 325.218,745	5	400.125,703 325.221,687	3.658
6	400.123,611 325.224,517	7	399.816,818 325.110,629	327.25
8	399.811,749 325.108,747	9	399.812,038 325.107,805	0.985
10	399.814,161 325.102,585	11	399.814,232 325.102,411	0.189

Punct început	X / Y	Punct sfârșit	X / Y	Lungime segment (** (m)
11	399.814,232 325.102,411	12	399.815,304 325.097,068	5.449
13	399.815,47 325.093,683	14	399.815,384 325.093,241	0.451
15	399.875,814 325.115,669	16	399.880,28 325.117,327	4.764
17	399.884,257 325.118,804	18	399.890,219 325.121,017	6.359
19	399.928,346 325.135,17	20	399.944,332 325.141,104	17.052
21	399.944,808 325.141,281	22	399.970,912 325.150,971	27.844
23	399.997,248 325.160,747	24	400.014,509 325.167,154	18.412
25	400.056,994 325.182,947	26	400.057,579 325.183,164	0.624
27	400.064,969 325.185,92	1	400.129,662 325.210,042	69.044

Punct început	X / Y	Punct sfârșit	X / Y	Lungime segment (** (m)
12	399.815,304 325.097,068	13	399.815,47 325.093,683	3.389
14	399.815,384 325.093,241	15	399.875,814 325.115,669	64.458
16	399.880,28 325.117,327	17	399.884,257 325.118,804	4.243
18	399.890,219 325.121,017	19	399.928,346 325.135,17	40.669
20	399.944,332 325.141,104	21	399.944,808 325.141,281	0.508
22	399.970,912 325.150,971	23	399.997,248 325.160,747	28.091
24	400.014,509 325.167,154	25	400.056,994 325.182,947	45.326
26	400.057,579 325.183,164	27	400.064,969 325.185,92	7.887

** Lungimile segmentelor sunt determinate în planul de proiecție Stereo 70 și sunt rotunjite la 1 milimetru.

*** Distanța dintre puncte este formată din segmente cumulate ce sunt mai mici decât valoarea 1 milimetru.

**DATE DESPRE IMOBILUL NR. 5534**

Oficiul de Cadastru și Publicitate Imobiliară DOLJ
Biroul de Cadastru și Publicitate Imobiliară Craiova

A. Partea I. Descrierea imobilului

TEREN Extravilan

Adresa: Jud. Dolj, T18, P133/1

Nr. Crt	Nr cadastral Nr. topografic	Suprafața* (mp)	Observații / Referințe
A1		12	Sector cadastral:14 Teren neimprejmuit;

B. Partea II. Proprietari și acte

Inscrieri privitoare la dreptul de proprietate și alte drepturi reale		Referințe
/		
Act Normativ nr. Legea 7, din 13/03/1996 emis de Parlamentul Romaniei (art.13 alin 15);		
B1	Inscrierea provizorie, drept de PROPRIETATE, dobandit prin Lege, cota actuala 1/1, cota initiala 1/1 1) NEIDENTIFICAT NEIDENTIFICAT	A1

C. Partea III. SARCINI .

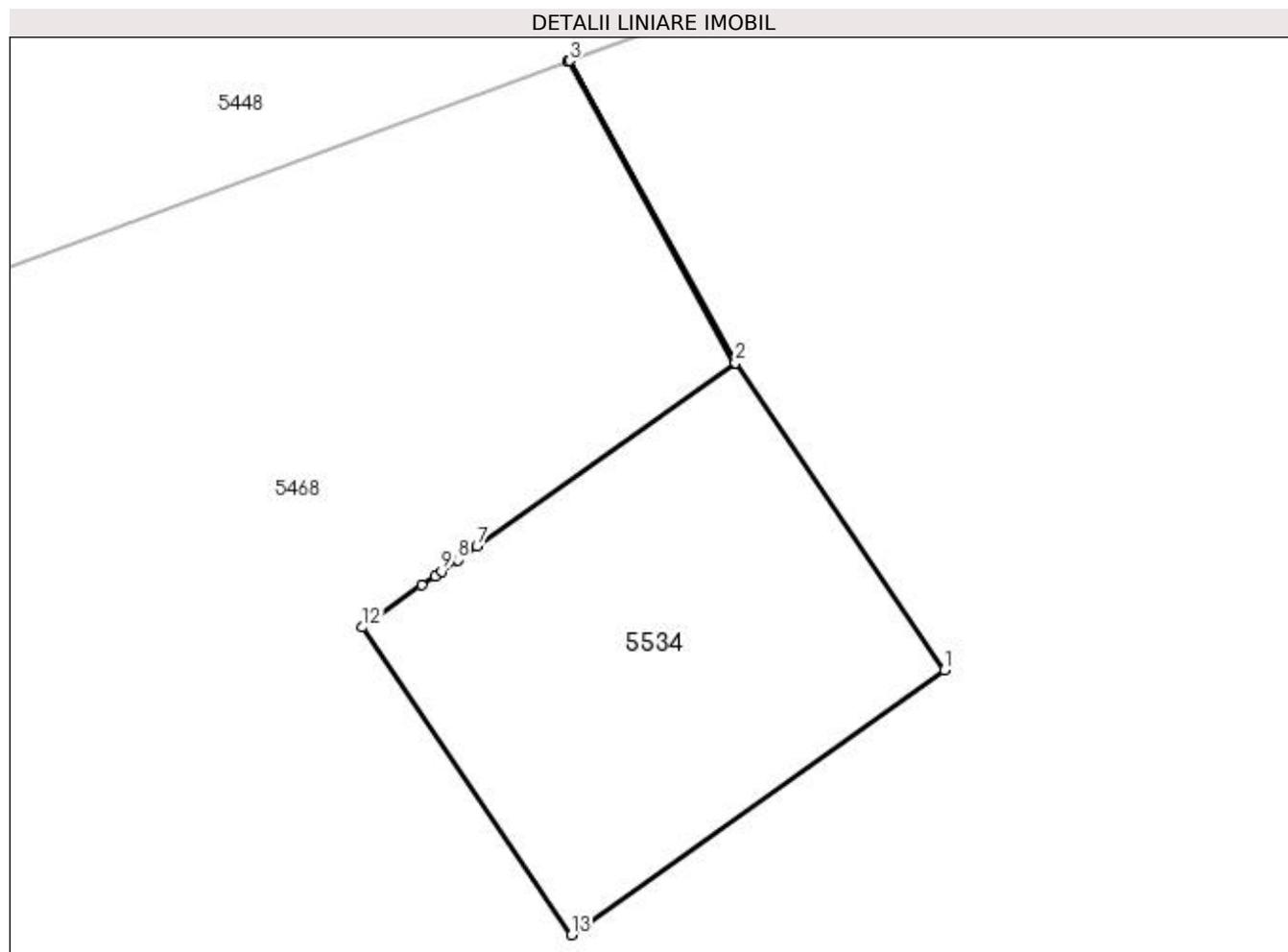
Inscrieri privind dezmembramintele dreptului de proprietate, drepturi reale de garanție și sarcini	Referințe
NU SUNT	

Anexa Nr. 1 La Partea I

Teren

Nr cadastral	Suprafața (mp)*	Observații / Referințe
	12	

* Suprafața este determinată în planul de proiecție Stereo 70.



Date referitoare la teren

Crt	Categorie folosință	Intravilan	Suprafața (mp)	Tarla	Parcelă	Nr. topo	Observații / Referințe
1	curți constructii	NU	12	18	133/1	-	Stalp 110Kw

Lungime Segmente

1) Valorile lungimilor segmentelor sunt obținute din proiecție în plan.

Punct început	X / Y	Punct sfârșit	X / Y	Lungime segment (** (m)
1	399.821,352 325.146,71	2	399.819,6 325.149,309	3.134
2	399.819,6 325.149,309	3	399.818,209 325.151,862	2.908
3	399.818,209 325.151,862	4	399.818,203 325.151,86	0.006
4	399.818,203 325.151,86	5	399.818,197 325.151,858	0.006
5	399.818,197 325.151,858	6	399.819,59 325.149,302	2.911

Punct început	X / Y	Punct sfârșit	X / Y	Lungime segment (** (m)
6	399.819,59 325.149,302	7	399.817,432 325.147,759	2.654
7	399.817,432 325.147,759	8	399.817,271 325.147,643	0.198
8	399.817,271 325.147,643	9	399.817,135 325.147,546	0.167
9	399.817,135 325.147,546	10	399.817,082 325.147,509	0.064
10	399.817,082 325.147,509	11	399.816,972 325.147,43	0.136
11	399.816,972 325.147,43	12	399.816,473 325.147,073	0.613
12	399.816,473 325.147,073	13	399.818,225 325.144,474	3.134
13	399.818,225 325.144,474	1	399.821,352 325.146,71	3.844

** Lungimile segmentelor sunt determinate în planul de proiecție Stereo 70 și sunt rotunjite la 1 milimetru.

*** Distanța dintre puncte este formată din segmente cumulate ce sunt mai mici decât valoarea 1 milimetru.

**DATE DESPRE IMOBILUL NR. 6177**

Oficiul de Cadastru și Publicitate Imobiliară DOLJ
Biroul de Cadastru și Publicitate Imobiliară Craiova

A. Partea I. Descrierea imobilului

TEREN Extravilan

Adresa: Jud. Dolj, T18, P193/1

Nr. Crt	Nr cadastral Nr. topografic	Suprafața* (mp)	Observații / Referințe
A1		1.900	Sector cadastral:14 Teren neimprejmuit;

B. Partea II. Proprietari și acte

Inscrieri privitoare la dreptul de proprietate și alte drepturi reale	Referințe
/	
Act Administrativ nr. Titlu de proprietate 284-58989, din 18/04/1996 emis de CJSIPT Dolj;	
B1	A1
Intabulare, drept de PROPRIETATE, dobândit prin Reconstituire, cota actuala 1/1, cota initiala 1/1	
1) PURCAREA ELENA	

C. Partea III. SARCINI .

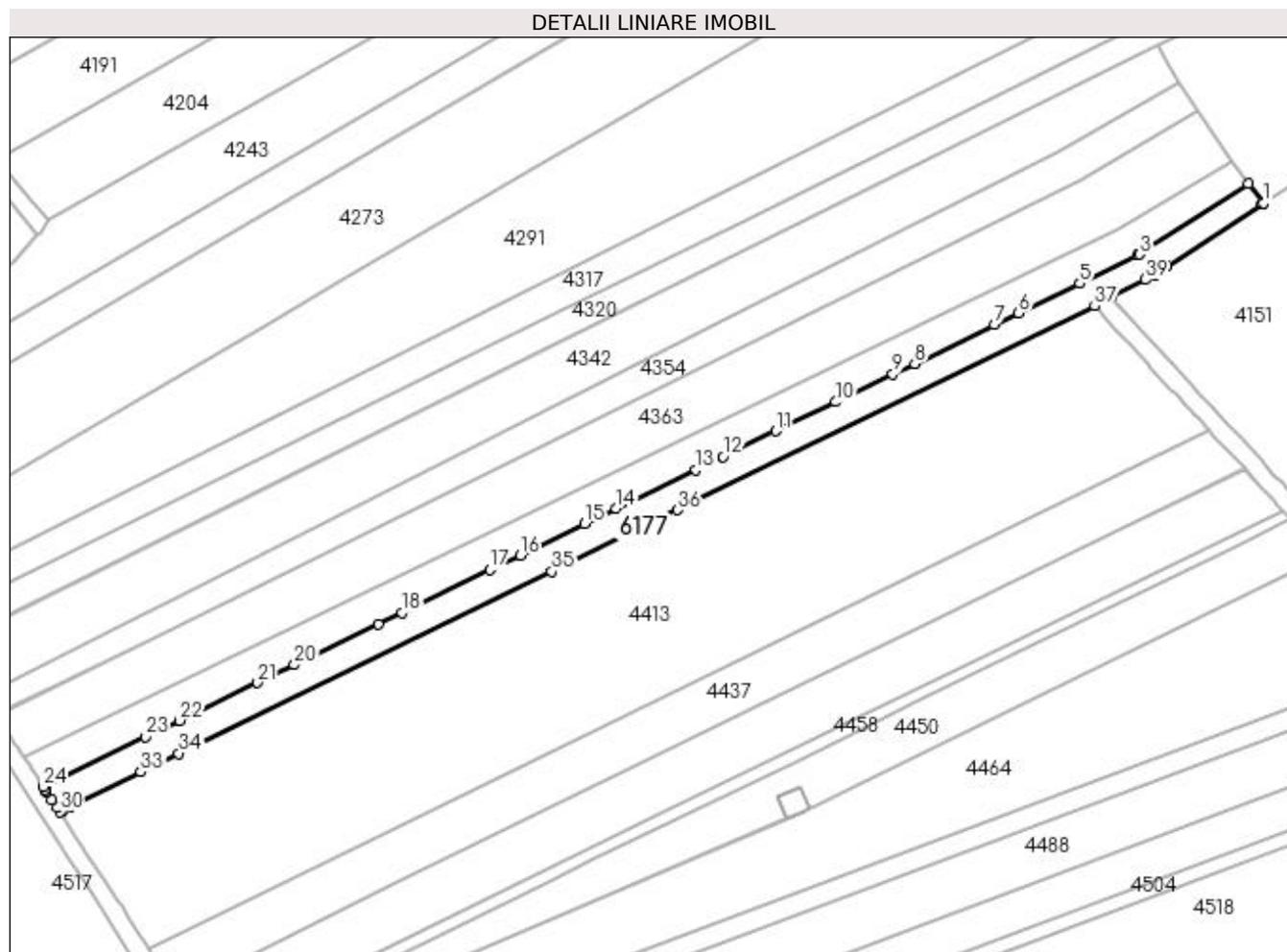
Inscrieri privind dezmembramintele dreptului de proprietate, drepturi reale de garanție și sarcini	Referințe
NU SUNT	

Anexa Nr. 1 La Partea I

Teren

Nr cadastral	Suprafața (mp)*	Observații / Referințe
	1.900	

* Suprafața este determinată în planul de proiecție Stereo 70.



Date referitoare la teren

Crt	Categorie folosință	Intravilan	Suprafața (mp)	Tarla	Parcelă	Nr. topo	Observații / Referințe
1	arabil	NU	1.900	18	193/1	-	

Lungime Segmente

1) Valorile lungimilor segmentelor sunt obținute din proiecție în plan.

Punct început	X / Y	Punct sfârșit	X / Y	Lungime segment	Punct început	X / Y	Punct sfârșit	X / Y	Lungime segment	Punct început	X / Y	Punct sfârșit	X / Y	Lungime segment
1	399.658,525 325.997,584	2	399.655,219 326.001,879	5.42	2	399.655,219 326.001,879	3	399.630,786 325.985,984	29.14	3	399.630,786 325.985,984	4	399.630,392 325.985,791	0.438
4	399.630,392 325.985,791	5	399.617,453 325.979,457	14.40	5	399.617,453 325.979,457	6	399.603,809 325.972,777	15.19	6	399.603,809 325.972,777	7	399.598,35 325.970,105	6.078
7	399.598,35 325.970,105	8	399.580,536 325.961,384	19.83	8	399.580,536 325.961,384	9	399.575,649 325.958,991	5.441	9	399.575,649 325.958,991	10	399.562,841 325.952,721	14.26
10	399.562,841 325.952,721	11	399.549,508 325.946,194	14.84	11	399.549,508 325.946,194	12	399.537,7 325.940,413	13.14	12	399.537,7 325.940,413	13	399.531,596 325.937,425	6.796
13	399.531,596 325.937,425	14	399.513,751 325.928,689	19.86	14	399.513,751 325.928,689	15	399.506,751 325.925,262	7.793	15	399.506,751 325.925,262	16	399.492,271 325.918,173	16.12
16	399.492,271 325.918,173	17	399.485,505 325.914,861	7.533	17	399.485,505 325.914,861	18	399.465,819 325.905,223	21.91	18	399.465,819 325.905,223	19	399.460,582 325.902,659	5.831

Punct început	X / Y	Punct sfârșit	X / Y	Lungime segment	Punct început	X / Y	Punct sfârșit	X / Y	Lungime segment	Punct început	X / Y	Punct sfârșit	X / Y	Lungime segment
19	399.460,582 325.902,659	20	399.441,735 325.893,433	20.984	20	399.441,735 325.893,433	21	399.433,541 325.889,422	9.123	21	399.433,541 325.889,422	22	399.416,053 325.880,86	19.472
22	399.416,053 325.880,86	23	399.408,511 325.877,168	8.397	23	399.408,511 325.877,168	24	399.385,629 325.865,966	25.477	24	399.385,629 325.865,966	25	399.385,99 325.865,411	0.661
25	399.385,99 325.865,411	26	399.386,258 325.864,997	0.493	26	399.386,258 325.864,997	27	399.386,289 325.864,95	0.057	27	399.386,289 325.864,95	28	399.387,511 325.863,069	2.243
28	399.387,511 325.863,069	29	399.388,693 325.861,248	2.171	29	399.388,693 325.861,248	30	399.389,3 325.860,314	1.114	30	399.389,3 325.860,314	31	399.390,037 325.860,677	0.821
31	399.390,037 325.860,677	32	399.391,682 325.861,487	1.834	32	399.391,682 325.861,487	33	399.407,42 325.869,237	17.542	33	399.407,42 325.869,237	34	399.415,938 325.873,432	9.495
34	399.415,938 325.873,432	35	399.499,33 325.914,498	92.955	35	399.499,33 325.914,498	36	399.527,452 325.928,346	31.347	36	399.527,452 325.928,346	37	399.620,827 325.974,329	104.083
37	399.620,827 325.974,329	38	399.624,482 325.976,258	4.133	38	399.624,482 325.976,258	39	399.632,132 325.980,29	8.647	39	399.632,132 325.980,29	40	399.634,143 325.981,35	2.274
40	399.634,143 325.981,35	41	399.634,371 325.981,501	0.273	41	399.634,371 325.981,501	42	399.636,982 325.983,239	3.137	42	399.636,982 325.983,239	43	399.658,256 325.997,405	25.559
43	399.658,256 325.997,405	1	399.658,525 325.997,584	0.323										

** Lungimile segmentelor sunt determinate în planul de proiecție Stereo 70 și sunt rotunjite la 1 milimetru.

*** Distanța dintre puncte este formată din segmente cumulate ce sunt mai mici decât valoarea 1 milimetru.

**DATE DESPRE IMOBILUL NR. 6297**

Oficiul de Cadastru și Publicitate Imobiliară DOLJ
Biroul de Cadastru și Publicitate Imobiliară Craiova

A. Partea I. Descrierea imobilului

TEREN Extravilan

Adresa: Jud. Dolj

Nr. Crt	Nr cadastral Nr. topografic	Suprafața* (mp)	Observații / Referințe
A1		3.571	Sector cadastral:14 Teren neimprejmuit;

B. Partea II. Proprietari și acte

Inscrieri privitoare la dreptul de proprietate și alte drepturi reale		Referințe
/		
Act Normativ nr. Legea 7, din 13/03/1996 emis de Parlamentul Romaniei (art.13 alin 15);		
B1	Inscrierea provizorie, drept de PROPRIETATE, dobandit prin Lege, cota actuala 1/1, cota initiala 1/1 1) NEIDENTIFICAT NEIDENTIFICAT	A1

C. Partea III. SARCINI .

Inscrieri privind dezmembramintele dreptului de proprietate, drepturi reale de garanție și sarcini	Referințe
NU SUNT	

Punct început	X / Y	Punct sfârșit	X / Y	Lungime segment	Punct început	X / Y	Punct sfârșit	X / Y	Lungime segment	Punct început	X / Y	Punct sfârșit	X / Y	Lungime segment
19	399.447,62 326.730,47	20	399.439,96 326.725,664	9.044	20	399.439,96 326.725,664	21	399.422,477 326.715,304	20.321	21	399.422,477 326.715,304	22	399.409,225 326.707,451	15.404
22	399.409,225 326.707,451	23	399.391,54 326.696,971	20.557	23	399.391,54 326.696,971	24	399.390,741 326.696,497	0.929	24	399.390,741 326.696,497	25	399.390,015 326.696,067	0.844
25	399.390,015 326.696,067	26	399.370,085 326.684,888	22.852	26	399.370,085 326.684,888	27	399.359,348 326.688,268	11.257	27	399.359,348 326.688,268	28	399.357,644 326.688,804	1.786
28	399.357,644 326.688,804	29	399.343,369 326.693,298	14.965	29	399.343,369 326.693,298	30	399.340,112 326.694,323	3.415	30	399.340,112 326.694,323	31	399.332,572 326.701,62	10.492
31	399.332,572 326.701,62	32	399.323,756 326.710,151	12.269	32	399.323,756 326.710,151	33	399.322,644 326.711,227	1.547	33	399.322,644 326.711,227	34	399.321,988 326.711,709	0.814
34	399.321,988 326.711,709	35	399.303,487 326.725,314	22.965	35	399.303,487 326.725,314	36	399.298,544 326.728,06	5.654	36	399.298,544 326.728,06	37	399.280,414 326.738,132	20.74
37	399.280,414 326.738,132	38	399.280,36 326.738,162	0.062	38	399.280,36 326.738,162	39	399.277,856 326.739,553	2.864	39	399.277,856 326.739,553	40	399.273,06 326.742,218	5.487
40	399.273,06 326.742,218	41	399.264,854 326.747,185	9.592	41	399.264,854 326.747,185	42	399.251,648 326.755,177	15.436	42	399.251,648 326.755,177	43	399.246,553 326.760,118	7.097
43	399.246,553 326.760,118	44	399.219,267 326.786,578	38.009	44	399.219,267 326.786,578	45	399.216,931 326.788,842	3.253	45	399.216,931 326.788,842	46	399.215,814 326.789,926	1.557
46	399.215,814 326.789,926	47	399.213,059 326.787,317	3.794	47	399.213,059 326.787,317	48	399.213,644 326.786,699	0.851	48	399.213,644 326.786,699	49	399.215,808 326.784,413	3.148
49	399.215,808 326.784,413	50	399.216,418 326.783,769	0.886	50	399.216,418 326.783,769	51	399.217,459 326.782,759	1.451	51	399.217,459 326.782,759	52	399.217,405 326.782,726	0.063
52	399.217,405 326.782,726	53	399.218,546 326.781,52	1.661	53	399.218,546 326.781,52	54	399.220,219 326.779,753	2.433	54	399.220,219 326.779,753	55	399.220,314 326.779,653	0.138
55	399.220,314 326.779,653	56	399.222,142 326.777,577	2.766	56	399.222,142 326.777,577	57	399.223,261 326.776,306	1.693	57	399.223,261 326.776,306	58	399.223,384 326.776,167	0.186
58	399.223,384 326.776,167	59	399.225,923 326.773,283	3.842	59	399.225,923 326.773,283	60	399.228,058 326.770,858	3.231	60	399.228,058 326.770,858	61	399.230,428 326.768,657	3.234
61	399.230,428 326.768,657	62	399.233,732 326.765,589	4.508	62	399.233,732 326.765,589	63	399.234,566 326.764,815	1.138	63	399.234,566 326.764,815	64	399.235,729 326.763,735	1.586
64	399.235,729 326.763,735	65	399.249,107 326.752,064	17.753	65	399.249,107 326.752,064	66	399.265,115 326.742,562	18.616	66	399.265,115 326.742,562	67	399.267,49 326.741,152	2.762
67	399.267,49 326.741,152	68	399.277,452 326.735,238	11.585	68	399.277,452 326.735,238	69	399.277,456 326.735,235	0.005	69	399.277,456 326.735,235	70	399.279,882 326.733,821	2.808
70	399.279,882 326.733,821	71	399.286,767 326.729,848	7.949	71	399.286,767 326.729,848	72	399.292,539 326.726,518	6.664	72	399.292,539 326.726,518	73	399.296,086 326.724,392	4.136
73	399.296,086 326.724,392	74	399.297,742 326.723,356	1.953	74	399.297,742 326.723,356	75	399.298,625 326.722,763	1.063	75	399.298,625 326.722,763	76	399.301,891 326.720,574	3.932
76	399.301,891 326.720,574	77	399.303,203 326.719,584	1.643	77	399.303,203 326.719,584	78	399.309,803 326.714,602	8.269	78	399.309,803 326.714,602	79	399.310,672 326.713,908	1.112
79	399.310,672 326.713,908	80	399.312,218 326.712,676	1.977	80	399.312,218 326.712,676	81	399.315,916 326.709,727	4.729	81	399.315,916 326.709,727	82	399.315,918 326.709,725	0.003
82	399.315,918 326.709,725	83	399.322,162 326.704,768	7.972	83	399.322,162 326.704,768	84	399.325,463 326.702,153	4.212	84	399.325,463 326.702,153	85	399.325,768 326.701,911	0.389
85	399.325,768 326.701,911	86	399.326,14 326.701,616	0.475	86	399.326,14 326.701,616	87	399.326,579 326.701,268	0.56	87	399.326,579 326.701,268	88	399.329,933 326.698,607	4.281
88	399.329,933 326.698,607	89	399.330,348 326.698,278	0.53	89	399.330,348 326.698,278	90	399.333,681 326.695,574	4.291	90	399.333,681 326.695,574	91	399.334,484 326.694,922	1.035
91	399.334,484 326.694,922	92	399.338,58 326.691,688	5.218	92	399.338,58 326.691,688	93	399.341,621 326.689,655	3.658	93	399.341,621 326.689,655	94	399.342,636 326.688,977	1.22
94	399.342,636 326.688,977	95	399.343,233 326.688,577	0.719	95	399.343,233 326.688,577	96	399.343,403 326.688,464	0.204	96	399.343,403 326.688,464	97	399.346,017 326.686,992	3.0
97	399.346,017 326.686,992	98	399.348,557 326.685,561	2.916	98	399.348,557 326.685,561	99	399.353,802 326.683,144	5.775	99	399.353,802 326.683,144	100	399.356,731 326.682,08	3.116
100	399.356,731 326.682,08	101	399.359,064 326.681,234	2.482	101	399.359,064 326.681,234	102	399.364,079 326.679,709	5.241	102	399.364,079 326.679,709	103	399.369,244 326.678,608	5.282
103	399.369,244 326.678,608	104	399.369,292 326.678,598	0.049	104	399.369,292 326.678,598	105	399.374,48 326.678,125	5.21	105	399.374,48 326.678,125	106	399.378,425 326.677,767	3.961
106	399.378,425 326.677,767	107	399.379,677 326.677,654	1.257	107	399.379,677 326.677,654	108	399.380,211 326.677,567	0.541	108	399.380,211 326.677,567	109	399.386,602 326.676,526	6.475
109	399.386,602 326.676,526	110	399.390,955 326.675,818	4.41	110	399.390,955 326.675,818	111	399.400,08 326.674,333	9.245	111	399.400,08 326.674,333	112	399.410,806 326.671,192	11.176
112	399.410,806 326.671,192	113	399.412,113 326.670,809	1.362	113	399.412,113 326.670,809	114	399.427,247 326.666,378	15.77	114	399.427,247 326.666,378	115	399.430,142 326.665,615	2.994
115	399.430,142 326.665,615	116	399.444,885 326.661,733	15.246	116	399.444,885 326.661,733	117	399.447,648 326.661,005	2.857	117	399.447,648 326.661,005	118	399.455,268 326.659,186	7.835

Punct început	X / Y	Punct sfârșit	X / Y	Lungime segment	Punct început	X / Y	Punct sfârșit	X / Y	Lungime segment	Punct început	X / Y	Punct sfârșit	X / Y	Lungime segment
118	399.455,268 326.659,186	119	399.460,65 326.657,861	5.542	119	399.460,65 326.657,861	120	399.463,513 326.657,253	2.927	120	399.463,513 326.657,253	121	399.465,849 326.656,757	2.388
121	399.465,849 326.656,757	122	399.466,198 326.656,683	0.356	122	399.466,198 326.656,683	123	399.471,339 326.655,591	5.256	123	399.471,339 326.655,591	124	399.471,454 326.655,552	0.121
124	399.471,454 326.655,552	125	399.478,859 326.653,047	7.817	125	399.478,859 326.653,047	126	399.479,944 326.652,679	1.146	126	399.479,944 326.652,679	127	399.481,88 326.652,024	2.044
127	399.481,88 326.652,024	128	399.502,288 326.643,148	22.254	128	399.502,288 326.643,148	129	399.509,448 326.640,321	7.699	129	399.509,448 326.640,321	130	399.509,872 326.640,153	0.456
130	399.509,872 326.640,153	131	399.514,532 326.638,341	4.999	131	399.514,532 326.638,341	132	399.517,376 326.637,382	3.002	132	399.517,376 326.637,382	133	399.519,913 326.636,527	2.677
133	399.519,913 326.636,527	134	399.520,199 326.636,43	0.303	134	399.520,199 326.636,43	135	399.525,886 326.634,883	5.893	135	399.525,886 326.634,883	136	399.531,59 326.633,527	5.863
136	399.531,59 326.633,527	137	399.549,899 326.631,06	18.474	137	399.549,899 326.631,06	138	399.557,643 326.630,016	7.814	138	399.557,643 326.630,016	139	399.572,301 326.628,041	14.791
139	399.572,301 326.628,041	140	399.582,779 326.626,686	10.566	140	399.582,779 326.626,686	141	399.586,221 326.626,24	3.47	141	399.586,221 326.626,24	142	399.586,986 326.626,142	0.771
142	399.586,986 326.626,142	143	399.588,628 326.625,929	1.655	143	399.588,628 326.625,929	144	399.593,619 326.625,284	5.033	144	399.593,619 326.625,284	145	399.594,488 326.625,029	0.906
145	399.594,488 326.625,029	146	399.598,211 326.623,937	3.88	146	399.598,211 326.623,937	147	399.608,215 326.618,842	11.226	147	399.608,215 326.618,842	148	399.609,735 326.617,591	1.969
148	399.609,735 326.617,591	149	399.610,221 326.617,191	0.63	149	399.610,221 326.617,191	150	399.616,889 326.611,704	8.635	150	399.616,889 326.611,704	151	399.627,218 326.600,471	15.261
151	399.627,218 326.600,471	152	399.627,944 326.599,681	1.073	152	399.627,944 326.599,681	153	399.631,056 326.596,297	4.598	153	399.631,056 326.596,297	154	399.641,865 326.585,241	15.462
154	399.641,865 326.585,241	155	399.645,53 326.581,493	5.242	155	399.645,53 326.581,493	156	399.659,968 326.564,473	22.319	156	399.659,968 326.564,473	157	399.660,044 326.564,536	0.099
157	399.660,044 326.564,536	158	399.662,38 326.561,276	4.011	158	399.662,38 326.561,276	159	399.665,072 326.564,387	4.114	159	399.665,072 326.564,387	160	399.663,414 326.566,701	2.847
160	399.663,414 326.566,701	161	399.662,61 326.567,823	1.38	161	399.662,61 326.567,823	162	399.662,218 326.568,37	0.673	162	399.662,218 326.568,37	163	399.661,347 326.569,585	1.495
163	399.661,347 326.569,585	164	399.661,304 326.569,646	0.074	164	399.661,304 326.569,646	165	399.659,526 326.573,27	4.037	165	399.659,526 326.573,27	166	399.656,862 326.575,844	3.704
166	399.656,862 326.575,844	167	399.653,76 326.578,911	4.363	167	399.653,76 326.578,911	168	399.650,376 326.582,257	4.759	168	399.650,376 326.582,257	169	399.650,352 326.582,281	0.034
169	399.650,352 326.582,281	170	399.646,588 326.586,132	5.386	170	399.646,588 326.586,132	171	399.633,96 326.599,049	18.064	171	399.633,96 326.599,049	172	399.631,91 326.601,278	3.027
172	399.631,91 326.601,278	173	399.627,128 326.606,479	7.066	173	399.627,128 326.606,479	174	399.621,915 326.612,147	7.701	174	399.621,915 326.612,147	175	399.620,198 326.614,015	2.538
175	399.620,198 326.614,015	176	399.619,645 326.614,616	0.816	176	399.619,645 326.614,616	177	399.610,419 326.622,208	11.948	177	399.610,419 326.622,208	178	399.599,695 326.627,671	12.036
178	399.599,695 326.627,671	179	399.594,443 326.629,21	5.473	179	399.594,443 326.629,21	180	399.572,825 326.632,007	21.798	180	399.572,825 326.632,007	181	399.571,847 326.632,139	0.987
181	399.571,847 326.632,139	182	399.532,322 326.637,465	39.883	182	399.532,322 326.637,465	183	399.531,683 326.637,617	0.657	183	399.531,683 326.637,617	184	399.526,874 326.638,759	4.943
184	399.526,874 326.638,759	185	399.522,242 326.640,02	4.8	185	399.522,242 326.640,02	186	399.521,365 326.640,258	0.909	186	399.521,365 326.640,258	187	399.515,896 326.642,102	5.771
187	399.515,896 326.642,102	188	399.504,785 326.646,424	11.922	188	399.504,785 326.646,424	189	399.492,152 326.651,919	13.776	189	399.492,152 326.651,919	190	399.490,98 326.652,428	1.278
190	399.490,98 326.652,428	191	399.483,322 326.655,76	8.352	191	399.483,322 326.655,76	192	399.472,399 326.659,455	11.531	192	399.472,399 326.659,455	193	399.456,091 326.662,918	16.672
193	399.456,091 326.662,918	194	399.446,247 326.665,511	10.179	194	399.446,247 326.665,511	195	399.441,438 326.666,777	4.973	195	399.441,438 326.666,777	196	399.428,319 326.670,232	13.566
196	399.428,319 326.670,232	197	399.404,168 326.677,304	25.165	197	399.404,168 326.677,304	198	399.403,238 326.677,576	0.969	198	399.403,238 326.677,576	199	399.400,966 326.678,241	2.367
199	399.400,966 326.678,241	200	399.383,159 326.681,139	18.041	200	399.383,159 326.681,139	201	399.380,179 326.681,624	3.019	201	399.380,179 326.681,624	202	399.375,412 326.682,057	4.787
202	399.375,412 326.682,057	203	399.381,295 326.685,981	7.071	203	399.381,295 326.685,981	204	399.390,245 326.691,387	10.456	204	399.390,245 326.691,387	205	399.399,293 326.697,324	10.821
205	399.399,293 326.697,324	206	399.405,722 326.701,267	7.542	206	399.405,722 326.701,267	207	399.406,659 326.701,841	1.099	207	399.406,659 326.701,841	208	399.408,322 326.702,861	1.951
208	399.408,322 326.702,861	209	399.421,676 326.711,199	15.743	209	399.421,676 326.711,199	210	399.435,652 326.718,9	15.957	210	399.435,652 326.718,9	211	399.436,665 326.719,512	1.184
211	399.436,665 326.719,512	212	399.439,102 326.720,983	2.846	212	399.439,102 326.720,983	213	399.449,411 326.727,209	12.043	213	399.449,411 326.727,209	214	399.454,429 326.730,2	5.842
214	399.454,429 326.730,2	215	399.454,911 326.730,488	0.561	215	399.454,911 326.730,488	216	399.456,12 326.731,209	1.407	216	399.456,12 326.731,209	217	399.458,766 326.732,786	3.08

Punct început	X / Y	Punct sfârșit	X / Y	Lungime segment	Punct început	X / Y	Punct sfârșit	X / Y	Lungime segment	Punct început	X / Y	Punct sfârșit	X / Y	Lungime segment
217	399.458,766 326.732,786	218	399.467,84 326.738,186	10.56	218	399.467,84 326.738,186	219	399.477,207 326.743,278	10.66 1	219	399.477,207 326.743,278	220	399.490,837 326.750,068	15.22 8
220	399.490,837 326.750,068	221	399.491,406 326.750,352	0.636	221	399.491,406 326.750,352	222	399.500,772 326.756,119	10.99 9	222	399.500,772 326.756,119	223	399.503,112 326.757,642	2.792
223	399.503,112 326.757,642	224	399.518,758 326.767,821	18.66 5	224	399.518,758 326.767,821	225	399.528,077 326.773,915	11.13 5	225	399.528,077 326.773,915	226	399.529,785 326.775,031	2.04
226	399.529,785 326.775,031	227	399.536,606 326.779,491	8.15	227	399.536,606 326.779,491	228	399.554,63 326.790,853	21.30 7	228	399.554,63 326.790,853	229	399.565,247 326.797,661	12.61 2
229	399.565,247 326.797,661	230	399.570,58 326.801,08	6.335	230	399.570,58 326.801,08	231	399.572,017 326.802,002	1.708	231	399.572,017 326.802,002	232	399.594,929 326.815,733	26.71 2
232	399.594,929 326.815,733	233	399.596,31 326.816,567	1.613	233	399.596,31 326.816,567	234	399.608,59 326.823,991	14.35	234	399.608,59 326.823,991	235	399.614,603 326.827,764	7.099
235	399.614,603 326.827,764	236	399.617,665 326.829,684	3.614	236	399.617,665 326.829,684	1	399.618,16 326.829,985	0.579					

** Lungimile segmentelor sunt determinate în planul de proiecție Stereo 70 și sunt rotunjite la 1 milimetru.

*** Distanța dintre puncte este formată din segmente cumulate ce sunt mai mici decât valoarea 1 milimetru.

