

**DATE DESPRE IMOBILUL NR. 3227**

Oficiul de Cadastru și Publicitate Imobiliară ALBA
Biroul de Cadastru și Publicitate Imobiliară Aiud

A. Partea I. Descrierea imobilului

TEREN Extravilan

Adresa: Jud. Alba

Nr. Crt	Nr cadastral Nr. topografic	Suprafața* (mp)	Observații / Referințe
A1		5.327	Sector cadastral:48 Teren neimprejmuit;

B. Partea II. Proprietari și acte

Inscrieri privitoare la dreptul de proprietate și alte drepturi reale		Referințe
1 / 01/01/2022		
Act Normativ nr. 7, din 13/03/1996 emis de PARLAMENT;		
B1	Inscrierea provizorie, drept de PROPRIETATE, dobandit prin Lege, cota actuala 1/1 1) UAT MIRASLĂU, CIF:4562214	A1

C. Partea III. SARCINI .

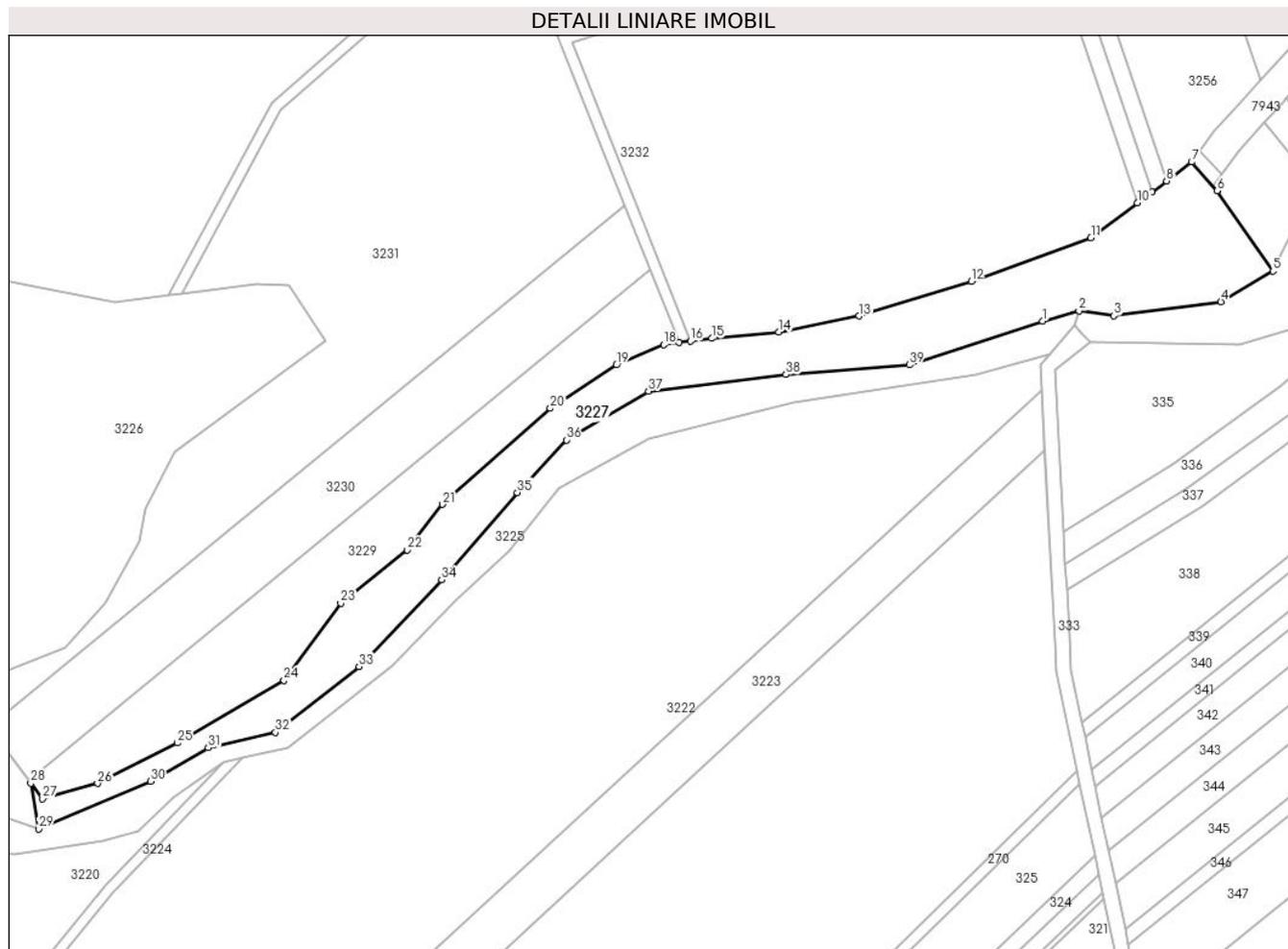
Inscrieri privind dezmembramintele dreptului de proprietate, drepturi reale de garanție și sarcini	Referințe
NU SUNT	

Anexa Nr. 1 La Partea I

Teren

Nr cadastral	Suprafața (mp)*	Observații / Referințe
	5.327	

* Suprafața este determinată în planul de proiecție Stereo 70.



Date referitoare la teren

Crt	Categorie folosință	Intra vilan	Suprafața (mp)	Tarla	Parcelă	Nr. topo	Observații / Referințe
1	drum	NU	5.327	-	-	-	

Lungime Segmente

1) Valorile lungimilor segmentelor sunt obținute din proiecție în plan.

Punct început	X / Y	Punct sfârșit	X / Y	Lungime segment (** (m)
1	396.629,108 542.433,701	2	396.639,018 542.436,603	10.326
3	396.648,599 542.435,193	4	396.677,872 542.439,085	29.531
5	396.692,151 542.447,495	6	396.676,818 542.469,624	26.922
7	396.669,854 542.477,545	8	396.662,967 542.472,34	8.633
9	396.658,977 542.469,324	10	396.655,004 542.466,322	4.98

Punct început	X / Y	Punct sfârșit	X / Y	Lungime segment (** (m)
2	396.639,018 542.436,603	3	396.648,599 542.435,193	9.684
4	396.677,872 542.439,085	5	396.692,151 542.447,495	16.572
6	396.676,818 542.469,624	7	396.669,854 542.477,545	10.547
8	396.662,967 542.472,34	9	396.658,977 542.469,324	5.002
10	396.655,004 542.466,322	11	396.642,326 542.456,74	15.892

Punct început	X / Y	Punct sfârșit	X / Y	Lungime segment (** (m)
11	396.642,326 542.456,74	12	396.609,584 542.444,75	34.868
13	396.578,933 542.435,112	14	396.556,902 542.430,735	22.462
15	396.538,59 542.428,956	16	396.532,727 542.428,213	5.91
17	396.529,656 542.427,824	18	396.525,416 542.427,287	4.274
19	396.512,524 542.421,639	20	396.494,4 542.409,678	21.715
21	396.464,931 542.383,242	22	396.455,315 542.370,615	15.872
23	396.437,08 542.356,059	24	396.421,535 542.334,759	26.369
25	396.392,369 542.317,472	26	396.370,571 542.306,329	24.481
27	396.355,531 542.302,072	28	396.352,315 542.306,396	5.389
29	396.354,45 542.293,838	30	396.385,093 542.306,894	33.308
31	396.400,809 542.316,161	32	396.419,187 542.320,39	18.858
33	396.442,068 542.338,566	34	396.464,685 542.362,423	32.874
35	396.485,397 542.386,474	36	396.498,811 542.400,982	19.759
37	396.521,295 542.414,433	38	396.558,873 542.418,998	37.854
39	396.592,642 542.421,692	1	396.629,108 542.433,701	38.393

Punct început	X / Y	Punct sfârșit	X / Y	Lungime segment (** (m)
12	396.609,584 542.444,75	13	396.578,933 542.435,112	32.131
14	396.556,902 542.430,735	15	396.538,59 542.428,956	18.398
16	396.532,727 542.428,213	17	396.529,656 542.427,824	3.096
18	396.525,416 542.427,287	19	396.512,524 542.421,639	14.075
20	396.494,4 542.409,678	21	396.464,931 542.383,242	39.589
22	396.455,315 542.370,615	23	396.437,08 542.356,059	23.332
24	396.421,535 542.334,759	25	396.392,369 542.317,472	33.904
26	396.370,571 542.306,329	27	396.355,531 542.302,072	15.631
28	396.352,315 542.306,396	29	396.354,45 542.293,838	12.738
30	396.385,093 542.306,894	31	396.400,809 542.316,161	18.245
32	396.419,187 542.320,39	33	396.442,068 542.338,566	29.222
34	396.464,685 542.362,423	35	396.485,397 542.386,474	31.74
36	396.498,811 542.400,982	37	396.521,295 542.414,433	26.2
38	396.558,873 542.418,998	39	396.592,642 542.421,692	33.876

** Lungimile segmentelor sunt determinate în planul de proiecție Stereo 70 și sunt rotunjite la 1 milimetru.

*** Distanța dintre puncte este formată din segmente cumulate ce sunt mai mici decât valoarea 1 milimetru.

**DATE DESPRE IMOBILUL NR. 3228**

Oficiul de Cadastru și Publicitate Imobiliară ALBA
Biroul de Cadastru și Publicitate Imobiliară Aiud

A. Partea I. Descrierea imobilului

TEREN Extravilan

Adresa: Jud. Alba

Nr. Crt	Nr cadastral Nr. topografic	Suprafața* (mp)	Observații / Referințe
A1		842	Sector cadastral:48 Teren neimprijmit;

B. Partea II. Proprietari și acte

Inscrieri privitoare la dreptul de proprietate și alte drepturi reale		Referințe
1 / 01/01/2022		
Act Normativ nr. 7, din 13/03/1996 emis de PARLAMENT;		
B1	Inscrierea provizorie, drept de PROPRIETATE, dobandit prin Lege, cota actuala 1/1 1) UAT MIRASLAU, CIF:4562214	A1

C. Partea III. SARCINI .

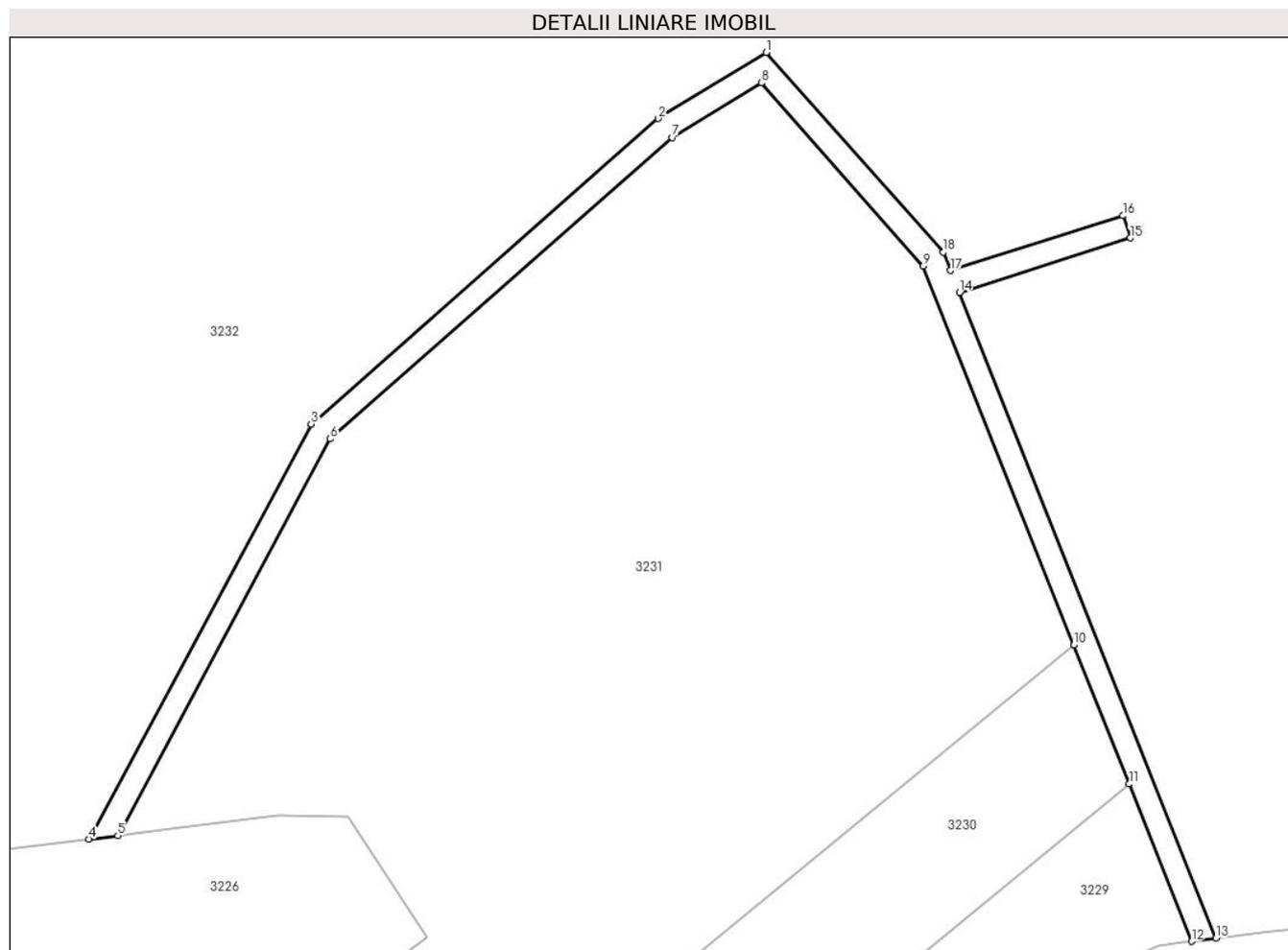
Inscrieri privind dezmembramintele dreptului de proprietate, drepturi reale de garanție și sarcini	Referințe
NU SUNT	

Anexa Nr. 1 La Partea I

Teren

Nr cadastral	Suprafața (mp)*	Observații / Referințe
	842	

* Suprafața este determinată în planul de proiecție Stereo 70.



Date referitoare la teren

Crt	Categorie folosință	Intravilan	Suprafața (mp)	Tarla	Parcelă	Nr. topo	Observații / Referințe
1	arabil	NU	842	-	-	-	

Lungime Segmente

1) Valorile lungimilor segmentelor sunt obținute din proiecție în plan.

Punct început	X / Y	Punct sfârșit	X / Y	Lungime segment (** (m)
1	396.475,823 542.541,14	2	396.462,171 542.532,722	16.039
2	396.462,171 542.532,722	3	396.418,269 542.493,773	58.69
3	396.418,269 542.493,773	4	396.390,159 542.440,846	59.928
4	396.390,159 542.440,846	5	396.393,797 542.441,301	3.667
5	396.393,797 542.441,301	6	396.420,662 542.491,872	57.264

Punct început	X / Y	Punct sfârșit	X / Y	Lungime segment (** (m)
6	396.420,662 542.491,872	7	396.463,968 542.530,306	57.901
7	396.463,968 542.530,306	8	396.475,241 542.537,257	13.244
8	396.475,241 542.537,257	9	396.495,731 542.513,922	31.054
9	396.495,731 542.513,922	10	396.514,774 542.465,595	51.944
10	396.514,774 542.465,595	11	396.521,756 542.447,875	19.046
11	396.521,756 542.447,875	12	396.529,656 542.427,824	21.551
12	396.529,656 542.427,824	13	396.532,727 542.428,213	3.096
13	396.532,727 542.428,213	14	396.500,286 542.510,546	88.494
14	396.500,286 542.510,546	15	396.521,909 542.517,481	22.708
15	396.521,909 542.517,481	16	396.520,954 542.520,325	3.0
16	396.520,954 542.520,325	17	396.499,184 542.513,343	22.863
17	396.499,184 542.513,343	18	396.498,264 542.515,678	2.51
18	396.498,264 542.515,678	1	396.475,823 542.541,14	33.94

** Lungimile segmentelor sunt determinate în planul de proiecție Stereo 70 și sunt rotunjite la 1 milimetru.

*** Distanța dintre puncte este formată din segmente cumulate ce sunt mai mici decât valoarea 1 milimetru.

**DATE DESPRE IMOBILUL NR. 3229**

Oficiul de Cadastru și Publicitate Imobiliară ALBA
Biroul de Cadastru și Publicitate Imobiliară Aiud

A. Partea I. Descrierea imobilului

TEREN Extravilan

Adresa: Jud. Alba

Nr. Crt	Nr cadastral Nr. topografic	Suprafața* (mp)	Observații / Referințe
A1		3.500	Sector cadastral:48 Teren neimprejmuit;

B. Partea II. Proprietari și acte

Inscrieri privitoare la dreptul de proprietate și alte drepturi reale		Referințe
1 / 01/01/2022		
Act Normativ nr. 7, din 13/03/1996 emis de PARLAMENT;		
B1	Inscrierea provizorie, drept de PROPRIETATE, dobandit prin Lege, cota actuala 1/1 1) UAT MIRASLAU, CIF:4562214	A1

C. Partea III. SARCINI .

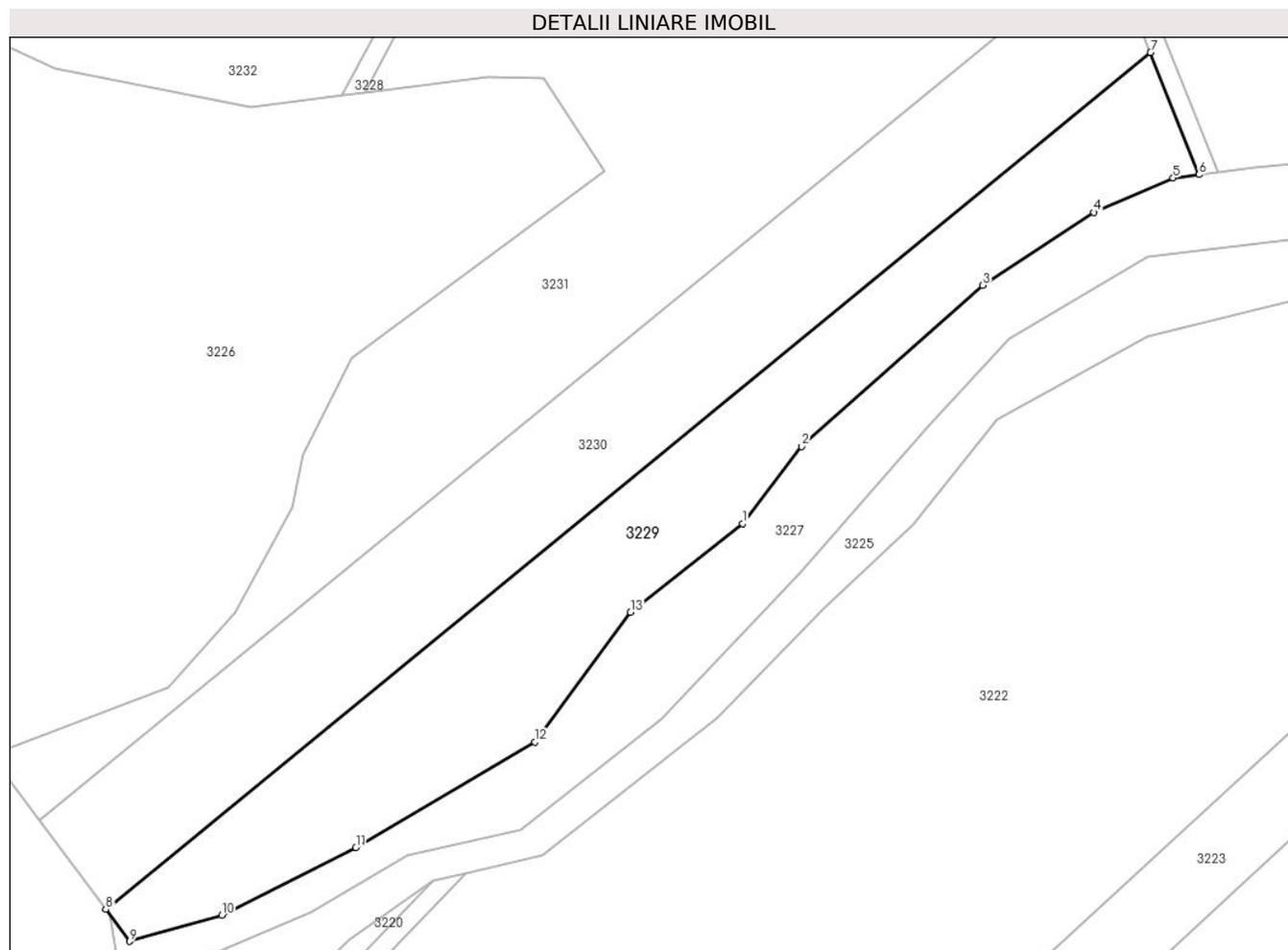
Inscrieri privind dezmembramintele dreptului de proprietate, drepturi reale de garanție și sarcini	Referințe
NU SUNT	

Anexa Nr. 1 La Partea I

Teren

Nr cadastral	Suprafața (mp)*	Observații / Referințe
	3.500	

* Suprafața este determinată în planul de proiecție Stereo 70.



Date referitoare la teren

Crt	Categorie folosință	Intravilan	Suprafața (mp)	Tarla	Parcelă	Nr. topo	Observații / Referințe
1	arabil	NU	3.500	-	-	-	

Lungime Segmente

1) Valorile lungimilor segmentelor sunt obținute din proiecție în plan.

Punct început	X / Y	Punct sfârșit	X / Y	Lungime segment (** (m)
1	396.455,315 542.370,615	2	396.464,931 542.383,242	15.872
2	396.464,931 542.383,242	3	396.494,4 542.409,678	39.589
3	396.494,4 542.409,678	4	396.512,524 542.421,639	21.715
4	396.512,524 542.421,639	5	396.525,416 542.427,287	14.075
5	396.525,416 542.427,287	6	396.529,656 542.427,824	4.274

Punct început	X / Y	Punct sfârșit	X / Y	Lungime segment (** (m)
6	396.529,656 542.427,824	7	396.521,756 542.447,875	21.551
7	396.521,756 542.447,875	8	396.351,645 542.307,298	220.68
8	396.351,645 542.307,298	9	396.355,531 542.302,072	6.513
9	396.355,531 542.302,072	10	396.370,571 542.306,329	15.631
10	396.370,571 542.306,329	11	396.392,369 542.317,472	24.481
11	396.392,369 542.317,472	12	396.421,535 542.334,759	33.904
12	396.421,535 542.334,759	13	396.437,08 542.356,059	26.369
13	396.437,08 542.356,059	1	396.455,315 542.370,615	23.332

** Lungimile segmentelor sunt determinate în planul de proiecție Stereo 70 și sunt rotunjite la 1 milimetru.

*** Distanța dintre puncte este formată din segmente cumulate ce sunt mai mici decât valoarea 1 milimetru.

**DATE DESPRE IMOBILUL NR. 3230**

Oficiul de Cadastru și Publicitate Imobiliară ALBA
Biroul de Cadastru și Publicitate Imobiliară Aiud

A. Partea I. Descrierea imobilului

TEREN Extravilan

Adresa: Jud. Alba

Nr. Crt	Nr cadastral Nr. topografic	Suprafața* (mp)	Observații / Referințe
A1		4.041	Sector cadastral:48 Teren neimprijmit;

B. Partea II. Proprietari și acte

Inscrieri privitoare la dreptul de proprietate și alte drepturi reale		Referințe
1 / 01/01/2022		
Act Administrativ nr. 11402/1283, din 07/03/2005 emis de CJPSDPAT ALBA;		
B1	Intabulare, drept de PROPRIETATE, dobandit prin Reconstituire, cota actuala 1/1 1) CIORGA CAROLINA 2) POPA MARTA 3) POPA PANFIL	A1

C. Partea III. SARCINI .

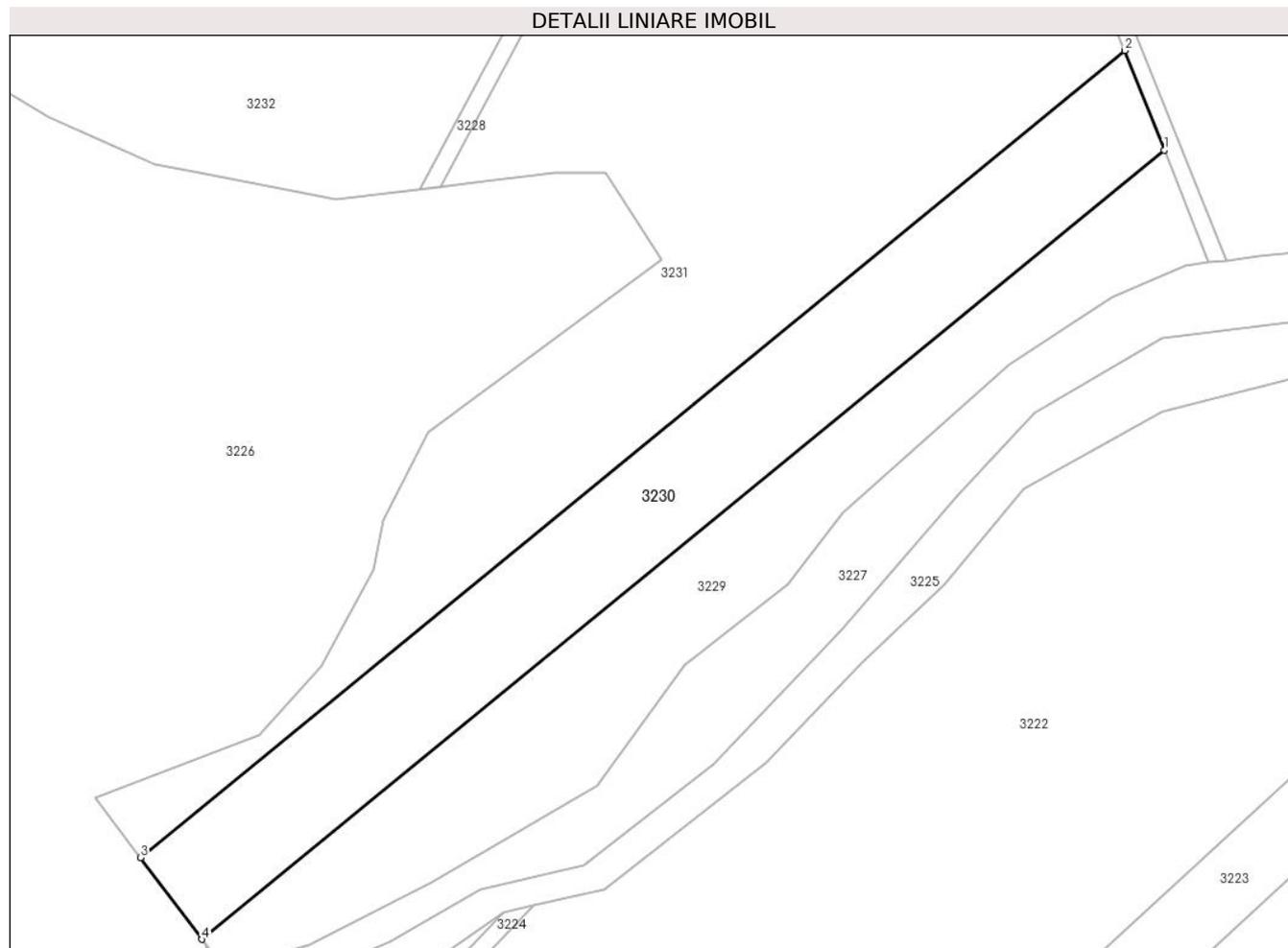
Inscrieri privind dezmembramintele dreptului de proprietate, drepturi reale de garanție și sarcini	Referințe
NU SUNT	

Anexa Nr. 1 La Partea I

Teren

Nr cadastral	Suprafața (mp)*	Observații / Referințe
	4.041	

* Suprafața este determinată în planul de proiecție Stereo 70.



Date referitoare la teren

Crt	Categorie folosință	Intravilan	Suprafața (mp)	Tarla	Parcelă	Nr. topo	Observații / Referințe
1	arabil	NU	4.041	-	2600/2	-	

Lungime Segmente

1) Valorile lungimilor segmentelor sunt obținute din proiecție în plan.

Punct început	X / Y	Punct sfârșit	X / Y	Lungime segment (** (m)
1	396.521,756 542.447,875	2	396.514,774 542.465,595	19.046
2	396.514,774 542.465,595	3	396.340,825 542.321,847	225.658
3	396.340,825 542.321,847	4	396.351,645 542.307,298	18.131
4	396.351,645 542.307,298	1	396.521,756 542.447,875	220.68

** Lungimile segmentelor sunt determinate în planul de proiecție Stereo 70 și sunt rotunjite la 1 milimetru.

***** Distanţa dintre puncte este formată din segmente cumulate ce sunt mai mici decât valoarea 1 milimetru.**

**DATE DESPRE IMOBILUL NR. 3231**

Oficiul de Cadastru și Publicitate Imobiliară ALBA
Biroul de Cadastru și Publicitate Imobiliară Aiud

A. Partea I. Descrierea imobilului

TEREN Extravilan

Adresa: Jud. Alba

Nr. Crt	Nr cadastral Nr. topografic	Suprafața* (mp)	Observații / Referințe
A1		10.200	Sector cadastral:48 Teren neimprejmuit;

B. Partea II. Proprietari și acte

Inscrieri privitoare la dreptul de proprietate și alte drepturi reale		Referințe
1 / 01/01/2022		
Act Normativ nr. 7, din 13/03/1996 emis de PARLAMENT;		
B1	Inscrierea provizorie, drept de PROPRIETATE, dobandit prin Lege, cota actuala 1/1 1) UAT MIRASLAU, CIF:4562214	A1

C. Partea III. SARCINI .

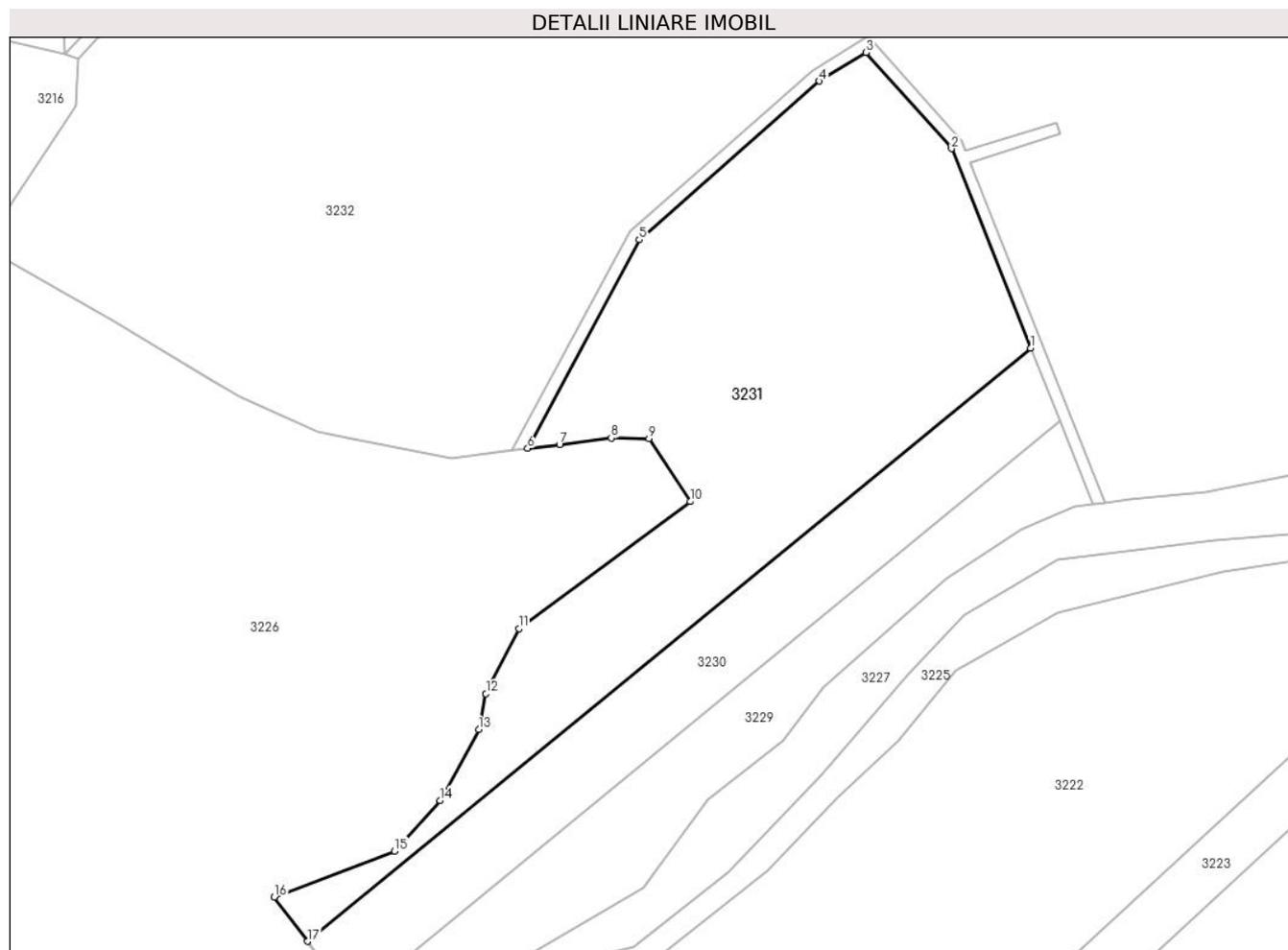
Inscrieri privind dezmembramintele dreptului de proprietate, drepturi reale de garanție și sarcini	Referințe
NU SUNT	

Anexa Nr. 1 La Partea I

Teren

Nr cadastral	Suprafața (mp)*	Observații / Referințe
	10.200	

* Suprafața este determinată în planul de proiecție Stereo 70.



Date referitoare la teren

Crt	Categorie folosință	Intravilan	Suprafața (mp)	Tarla	Parcelă	Nr. topo	Observații / Referințe
1	arabil	NU	10.200	-	-	-	

Lungime Segmente

1) Valorile lungimilor segmentelor sunt obținute din proiecție în plan.

Punct început	X / Y	Punct sfârșit	X / Y	Lungime segment (** (m)
1	396.514,774 542.465,595	2	396.495,731 542.513,922	51.944
2	396.495,731 542.513,922	3	396.475,241 542.537,257	31.054
3	396.475,241 542.537,257	4	396.463,968 542.530,306	13.244
4	396.463,968 542.530,306	5	396.420,662 542.491,872	57.901
5	396.420,662 542.491,872	6	396.393,797 542.441,301	57.264

Punct început	X / Y	Punct sfârșit	X / Y	Lungime segment (** (m)
6	396.393,797 542.441,301	7	396.401,49 542.442,263	7.752
7	396.401,49 542.442,263	8	396.413,941 542.443,819	12.548
8	396.413,941 542.443,819	9	396.422,996 542.443,732	9.055
9	396.422,996 542.443,732	10	396.432,894 542.428,406	18.244
10	396.432,894 542.428,406	11	396.391,697 542.397,663	51.403
11	396.391,697 542.397,663	12	396.383,771 542.381,873	17.668
12	396.383,771 542.381,873	13	396.382,054 542.373,173	8.868
13	396.382,054 542.373,173	14	396.372,723 542.355,992	19.551
14	396.372,723 542.355,992	15	396.361,789 542.343,715	16.44
15	396.361,789 542.343,715	16	396.332,871 542.332,544	31.001
16	396.332,871 542.332,544	17	396.340,825 542.321,847	13.33
17	396.340,825 542.321,847	1	396.514,774 542.465,595	225.658

** Lungimile segmentelor sunt determinate în planul de proiecție Stereo 70 și sunt rotunjite la 1 milimetru.

*** Distanța dintre puncte este formată din segmente cumulate ce sunt mai mici decât valoarea 1 milimetru.

**DATE DESPRE IMOBILUL NR. 3232**

Oficiul de Cadastru și Publicitate Imobiliară ALBA
Biroul de Cadastru și Publicitate Imobiliară Aiud

A. Partea I. Descrierea imobilului

TEREN Extravilan

Adresa: Jud. Alba

Nr. Crt	Nr cadastral Nr. topografic	Suprafața* (mp)	Observații / Referințe
A1		104.619	Sector cadastral:48 Teren neimprejmuit;

B. Partea II. Proprietari și acte

Inscrieri privitoare la dreptul de proprietate și alte drepturi reale		Referințe
1 / 01/01/2022		
Act Normativ nr. 7, din 13/03/1996 emis de PARLAMENT;		
B1	Inscrierea provizorie, drept de PROPRIETATE, dobandit prin Lege, cota actuala 1/1 1) UAT MIRASLAU, CIF:4562214	A1

C. Partea III. SARCINI .

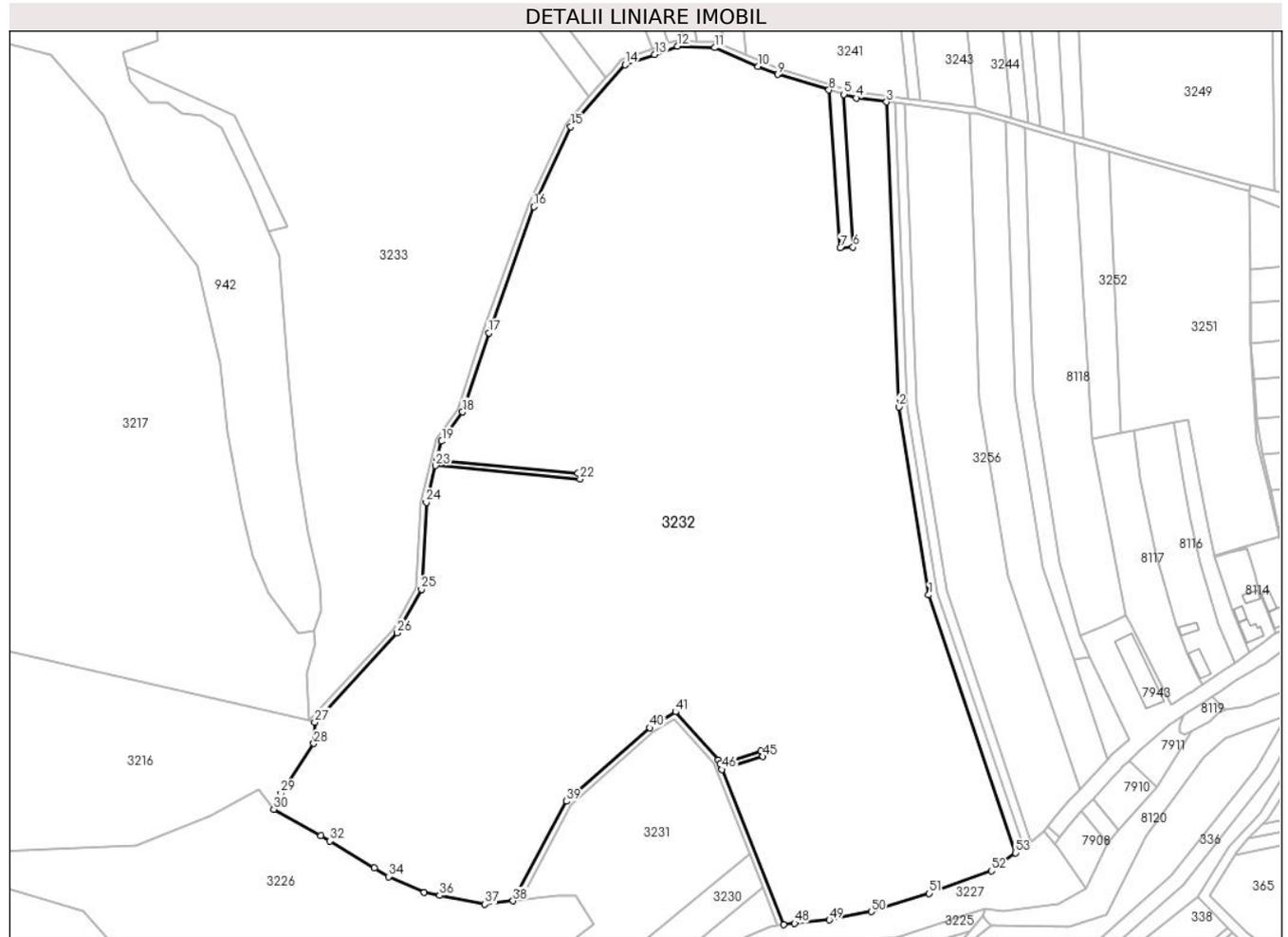
Inscrieri privind dezmembramintele dreptului de proprietate, drepturi reale de garanție și sarcini	Referințe
NU SUNT	

Anexa Nr. 1 La Partea I

Teren

Nr cadastral	Suprafața (mp)*	Observații / Referințe
	104.619	

* Suprafața este determinată în planul de proiecție Stereo 70.



Date referitoare la teren

Crt	Categorie folosință	Intravilan	Suprafața (mp)	Tarla	Parcelă	Nr. topo	Observații / Referințe
1	arabil	NU	104.619	-	-	-	

Lungime Segmente

1) Valorile lungimilor segmentelor sunt obținute din proiecție în plan.

Punct început	X / Y	Punct sfârșit	X / Y	Lungime segment	Punct început	X / Y	Punct sfârșit	X / Y	Lungime segment	Punct început	X / Y	Punct sfârșit	X / Y	Lungime segment
1	396.609,265 542.603,248	2	396.593,46 542.703,035	101.031	2	396.593,46 542.703,035	3	396.587,023 542.865,035	162.128	3	396.587,023 542.865,035	4	396.570,997 542.867,074	16.155
4	396.570,997 542.867,074	5	396.564,553 542.869,022	6.732	5	396.564,553 542.869,022	6	396.569,371 542.787,918	81.248	6	396.569,371 542.787,918	7	396.562,696 542.787,655	6.68
7	396.562,696 542.787,655	8	396.556,701 542.871,397	83.956	8	396.556,701 542.871,397	9	396.529,558 542.879,604	28.356	9	396.529,558 542.879,604	10	396.519,394 542.883,813	11.001
10	396.519,394 542.883,813	11	396.496,426 542.893,792	25.043	11	396.496,426 542.893,792	12	396.476,803 542.894,622	19.64	12	396.476,803 542.894,622	13	396.464,793 542.890,243	12.784
13	396.464,793 542.890,243	14	396.449,235 542.884,704	16.514	14	396.449,235 542.884,704	15	396.420,625 542.851,862	43.557	15	396.420,625 542.851,862	16	396.401,156 542.809,396	46.716
16	396.401,156 542.809,396	17	396.377,519 542.742,268	71.168	17	396.377,519 542.742,268	18	396.363,634 542.700,374	44.135	18	396.363,634 542.700,374	19	396.352,609 542.684,87	19.024

Punct început	X / Y	Punct sfârșit	X / Y	Lungime segment	Punct început	X / Y	Punct sfârșit	X / Y	Lungime segment	Punct început	X / Y	Punct sfârșit	X / Y	Lungime segment
19	396.352,609 542.684,87	20	396.350,098 542.674,878	10.303	20	396.350,098 542.674,878	21	396.424,265 542.667,963	74.489	21	396.424,265 542.667,963	22	396.425,572 542.664,828	3.396
22	396.425,572 542.664,828	23	396.349,358 542.671,934	76.545	23	396.349,358 542.671,934	24	396.344,436 542.652,354	20.189	24	396.344,436 542.652,354	25	396.341,89 542.606,32	46.105
25	396.341,89 542.606,32	26	396.329,162 542.583,109	26.471	26	396.329,162 542.583,109	27	396.285,709 542.535,71	64.303	27	396.285,709 542.535,71	28	396.285,192 542.524,382	11.34
28	396.285,192 542.524,382	29	396.267,881 542.498,053	31.51	29	396.267,881 542.498,053	30	396.264,177 542.489,466	9.352	30	396.264,177 542.489,466	31	396.288,91 542.475,29	28.508
31	396.288,91 542.475,29	32	396.293,678 542.472,558	5.495	32	396.293,678 542.472,558	33	396.317,117 542.458,272	27.45	33	396.317,117 542.458,272	34	396.324,57 542.453,729	8.728
34	396.324,57 542.453,729	35	396.343,415 542.445,313	20.639	35	396.343,415 542.445,313	36	396.351,484 542.443,716	8.225	36	396.351,484 542.443,716	37	396.375,346 542.438,995	24.325
37	396.375,346 542.438,995	38	396.390,159 542.440,846	14.928	38	396.390,159 542.440,846	39	396.418,269 542.493,773	59.928	39	396.418,269 542.493,773	40	396.462,171 542.532,722	58.69
40	396.462,171 542.532,722	41	396.475,823 542.541,14	16.039	41	396.475,823 542.541,14	42	396.498,264 542.515,678	33.94	42	396.498,264 542.515,678	43	396.499,184 542.513,343	2.51
43	396.499,184 542.513,343	44	396.520,954 542.520,325	22.863	44	396.520,954 542.520,325	45	396.521,909 542.517,481	3.0	45	396.521,909 542.517,481	46	396.500,286 542.510,546	22.708
46	396.500,286 542.510,546	47	396.532,727 542.428,213	88.494	47	396.532,727 542.428,213	48	396.538,59 542.428,956	5.91	48	396.538,59 542.428,956	49	396.556,902 542.430,735	18.398
49	396.556,902 542.430,735	50	396.578,933 542.435,112	22.462	50	396.578,933 542.435,112	51	396.609,584 542.444,75	32.131	51	396.609,584 542.444,75	52	396.642,326 542.456,74	34.868
52	396.642,326 542.456,74	53	396.655,004 542.466,322	15.891	53	396.655,004 542.466,322	1	396.609,265 542.603,248	144.364					

** Lungimile segmentelor sunt determinate în planul de proiecție Stereo 70 și sunt rotunjite la 1 milimetru.

*** Distanța dintre puncte este formată din segmente cumulate ce sunt mai mici decât valoarea 1 milimetru.

**DATE DESPRE IMOBILUL NR. 3233**

Oficiul de Cadastru și Publicitate Imobiliară ALBA
Biroul de Cadastru și Publicitate Imobiliară Aiud

A. Partea I. Descrierea imobilului

TEREN Extravilan

Adresa: Jud. Alba

Nr. Crt	Nr cadastral Nr. topografic	Suprafața* (mp)	Observații / Referințe
A1		53.097	Sector cadastral:48 Teren neimprejmuit;

B. Partea II. Proprietari și acte

Inscrieri privitoare la dreptul de proprietate și alte drepturi reale		Referințe
1 / 01/01/2022		
Act Normativ nr. 7, din 13/03/1996 emis de PARLAMENT;		
B1	Inscrierea provizorie, drept de PROPRIETATE, dobandit prin Lege, cota actuala 1/1 1) UAT MIRASLAU, CIF:4562214	A1

C. Partea III. SARCINI .

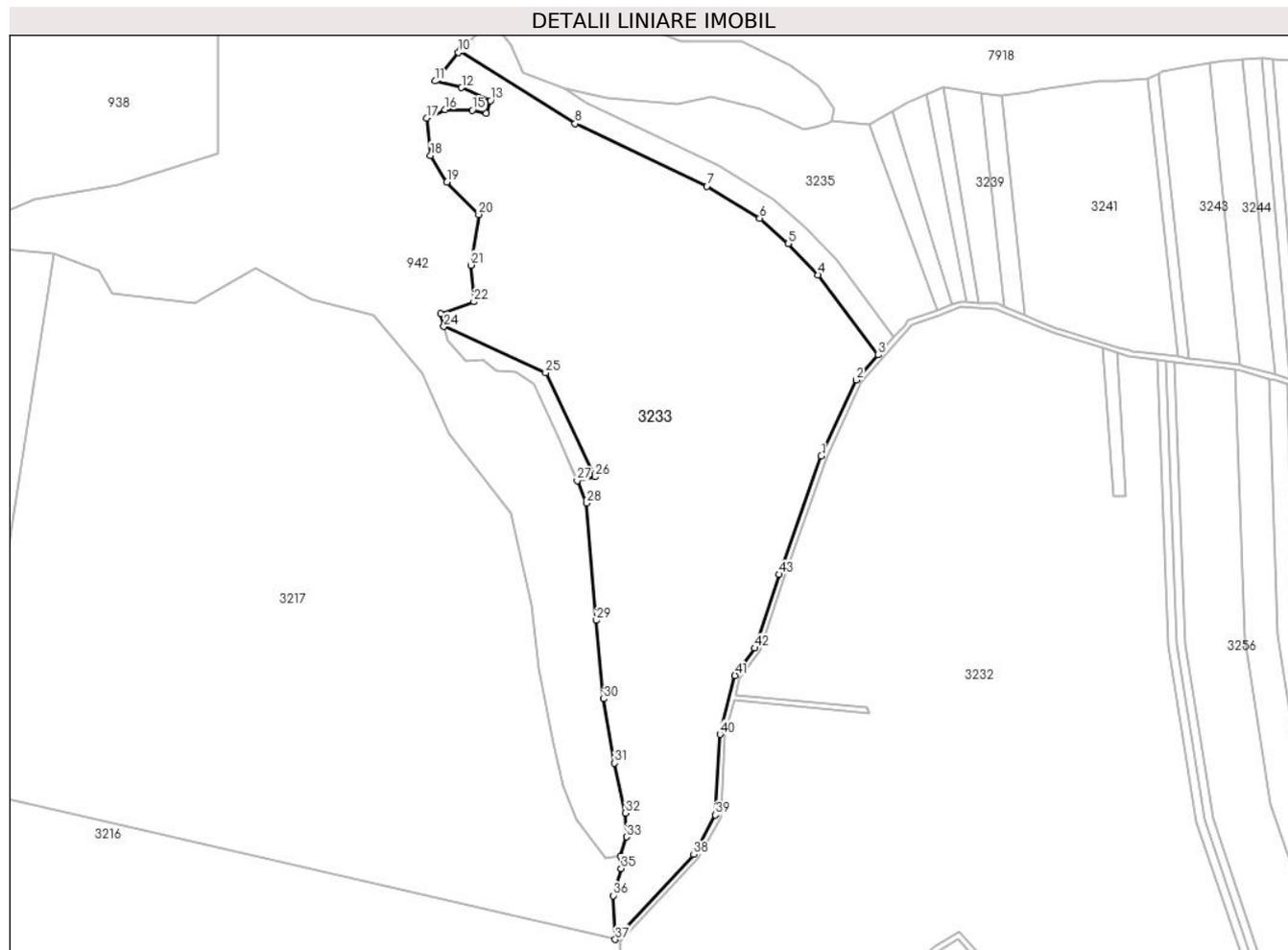
Inscrieri privind dezmembramintele dreptului de proprietate, drepturi reale de garanție și sarcini	Referințe
NU SUNT	

Anexa Nr. 1 La Partea I

Teren

Nr cadastral	Suprafața (mp)*	Observații / Referințe
	53.097	

* Suprafața este determinată în planul de proiecție Stereo 70.



Date referitoare la teren

Crt	Categorie folosință	Intravilan	Suprafața (mp)	Tarla	Parcelă	Nr. topo	Observații / Referințe
1	arabil	NU	53.097	-	-	-	

Lungime Segmente

1) Valorile lungimilor segmentelor sunt obținute din proiecție în plan.

Punct început	X / Y	Punct sfârșit	X / Y	Lungime segment
1	396.398,372 542.810,522	2	396.418,078 542.853,506	47.286
4	396.396,581 542.912,904	5	396.379,825 542.930,693	24.438
7	396.334,15 542.963,183	8	396.260,073 542.998,621	82.117
10	396.194,417 543.038,844	11	396.181,258 543.022,673	20.849
13	396.212,463 543.011,623	14	396.210,198 543.004,511	7.464
16	396.186,863 543.006,529	17	396.176,579 543.001,794	11.322
2	396.418,078 542.853,506	3	396.430,375 542.867,622	18.721
5	396.379,825 542.930,693	6	396.363,745 542.945,016	21.534
8	396.260,073 542.998,621	9	396.195,48 543.039,979	76.699
11	396.181,258 543.022,673	12	396.196,204 543.018,969	15.398
14	396.210,198 543.004,511	15	396.202,174 543.006,184	8.197
17	396.176,579 543.001,794	18	396.178,797 542.980,614	21.296
3	396.430,375 542.867,622	4	396.396,581 542.912,904	56.502
6	396.363,745 542.945,016	7	396.334,15 542.963,183	34.726
9	396.195,48 543.039,979	10	396.194,417 543.038,844	1.554
12	396.196,204 543.018,969	13	396.212,463 543.011,623	17.842
15	396.202,174 543.006,184	16	396.186,863 543.006,529	15.314
18	396.178,797 542.980,614	19	396.188,035 542.965,545	17.675

Punct început	X / Y	Punct sfârșit	X / Y	Lungime segment	Punct început	X / Y	Punct sfârșit	X / Y	Lungime segment	Punct început	X / Y	Punct sfârșit	X / Y	Lungime segment
19	396.188,035 542.965,545	20	396.205,861 542.947,151	25.614	20	396.205,861 542.947,151	21	396.201,584 542.918,468	29.0	21	396.201,584 542.918,468	22	396.203,186 542.897,741	20.789
22	396.203,186 542.897,741	23	396.184,53 542.890,964	19.848	23	396.184,53 542.890,964	24	396.186,31 542.883,744	7.436	24	396.186,31 542.883,744	25	396.243,476 542.857,622	62.851
25	396.243,476 542.857,622	26	396.271,371 542.798,661	65.226	26	396.271,371 542.798,661	27	396.261,185 542.796,556	10.401	27	396.261,185 542.796,556	28	396.266,593 542.783,786	13.868
28	396.266,593 542.783,786	29	396.271,987 542.717,347	66.657	29	396.271,987 542.717,347	30	396.276,095 542.672,974	44.564	30	396.276,095 542.672,974	31	396.282,202 542.636,555	36.927
31	396.282,202 542.636,555	32	396.288,355 542.608,274	28.942	32	396.288,355 542.608,274	33	396.288,88 542.594,788	13.496	33	396.288,88 542.594,788	34	396.285,507 542.584,054	11.252
34	396.285,507 542.584,054	35	396.285,946 542.576,942	7.126	35	396.285,946 542.576,942	36	396.281,314 542.561,559	16.065	36	396.281,314 542.561,559	37	396.282,621 542.536,78	24.814
37	396.282,621 542.536,78	38	396.326,706 542.584,869	65.238	38	396.326,706 542.584,869	39	396.338,932 542.607,165	25.428	39	396.338,932 542.607,165	40	396.341,457 542.652,807	45.712
40	396.341,457 542.652,807	41	396.349,837 542.686,149	34.379	41	396.349,837 542.686,149	42	396.360,928 542.701,745	19.138	42	396.360,928 542.701,745	43	396.374,749 542.743,447	43.933
43	396.374,749 542.743,447	1	396.398,372 542.810,522	71.113										

** Lungimile segmentelor sunt determinate în planul de proiecție Stereo 70 și sunt rotunjite la 1 milimetru.

*** Distanța dintre puncte este formată din segmente cumulate ce sunt mai mici decât valoarea 1 milimetru.

**DATE DESPRE IMOBILUL NR. 3234**

Oficiul de Cadastru și Publicitate Imobiliară ALBA
Biroul de Cadastru și Publicitate Imobiliară Aiud

A. Partea I. Descrierea imobilului

TEREN Extravilan

Adresa: Jud. Alba

Nr. Crt	Nr cadastral Nr. topografic	Suprafața* (mp)	Observații / Referințe
A1		4.000	Sector cadastral:48 Teren neimprejmuit;

B. Partea II. Proprietari și acte

Inscrieri privitoare la dreptul de proprietate și alte drepturi reale	Referințe
1 / 01/01/2022	
Act Administrativ nr. 14113/1306, din 03/06/2005 emis de CJPSDPAT ALBA;	
B1	A1
Intabulare, drept de PROPRIETATE, dobandit prin Reconstituire, cota actuala 1/1 1) CAMPIAN T GABRIELA	

C. Partea III. SARCINI .

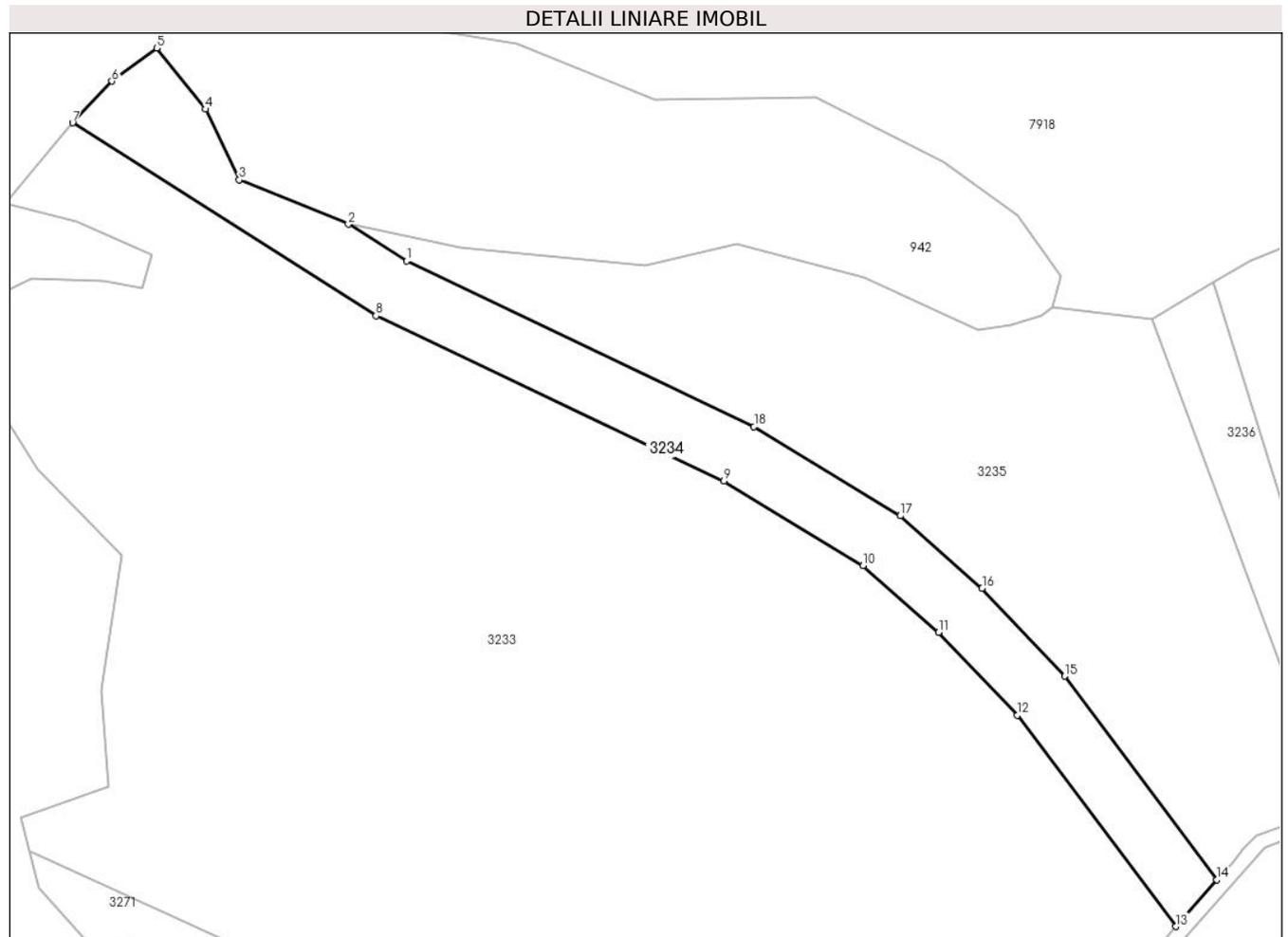
Inscrieri privind dezmembramintele dreptului de proprietate, drepturi reale de garanție și sarcini	Referințe
NU SUNT	

Anexa Nr. 1 La Partea I

Teren

Nr cadastral	Suprafața (mp)*	Observații / Referințe
	4.000	

* Suprafața este determinată în planul de proiecție Stereo 70.



Date referitoare la teren

Crt	Categorie folosință	Intravilan	Suprafața (mp)	Tarla	Parcelă	Nr. topo	Observații / Referințe
1	arabil	NU	4.000	-	2598/33/4	-	

Lungime Segmente

1) Valorile lungimilor segmentelor sunt obținute din proiecție în plan.

Punct început	X / Y	Punct sfârșit	X / Y	Lungime segment (** (m)
1	396.266,569 543.010,362	2	396.254,22 543.018,27	14.664
2	396.254,22 543.018,27	3	396.230,945 543.027,787	25.145
3	396.230,945 543.027,787	4	396.223,824 543.042,939	16.742
4	396.223,824 543.042,939	5	396.213,403 543.056,043	16.743
5	396.213,403 543.056,043	6	396.203,86 543.048,927	11.903

Punct început	X / Y	Punct sfârșit	X / Y	Lungime segment (** (m)
6	396.203,86 543.048,927	7	396.195,48 543.039,979	12.26
7	396.195,48 543.039,979	8	396.260,073 542.998,621	76.699
8	396.260,073 542.998,621	9	396.334,15 542.963,183	82.117
9	396.334,15 542.963,183	10	396.363,745 542.945,016	34.726
10	396.363,745 542.945,016	11	396.379,825 542.930,693	21.534
11	396.379,825 542.930,693	12	396.396,581 542.912,904	24.438
12	396.396,581 542.912,904	13	396.430,375 542.867,622	56.502
13	396.430,375 542.867,622	14	396.439,115 542.877,654	13.306
14	396.439,115 542.877,654	15	396.406,658 542.921,302	54.393
15	396.406,658 542.921,302	16	396.389,138 542.940,192	25.764
16	396.389,138 542.940,192	17	396.371,71 542.955,732	23.35
17	396.371,71 542.955,732	18	396.340,554 542.974,853	36.556
18	396.340,554 542.974,853	1	396.266,569 543.010,362	82.065

** Lungimile segmentelor sunt determinate în planul de proiecție Stereo 70 și sunt rotunjite la 1 milimetru.

*** Distanța dintre puncte este formată din segmente cumulate ce sunt mai mici decât valoarea 1 milimetru.

**DATE DESPRE IMOBILUL NR. 3235**

Oficiul de Cadastru și Publicitate Imobiliară ALBA
Biroul de Cadastru și Publicitate Imobiliară Aiud

A. Partea I. Descrierea imobilului

TEREN Extravilan

Adresa: Jud. Alba

Nr. Crt	Nr cadastral Nr. topografic	Suprafața* (mp)	Observații / Referințe
A1		8.800	Sector cadastral:48 Teren neimprejmuit;

B. Partea II. Proprietari și acte

Inscrieri privitoare la dreptul de proprietate și alte drepturi reale		Referințe
1 / 01/01/2022		
Act Normativ nr. 7, din 13/03/1996 emis de PARLAMENT;		
B1	Inscrierea provizorie, drept de PROPRIETATE, dobandit prin Lege, cota actuala 1/1 1) UAT MIRASLAU, CIF:4562214	A1

C. Partea III. SARCINI .

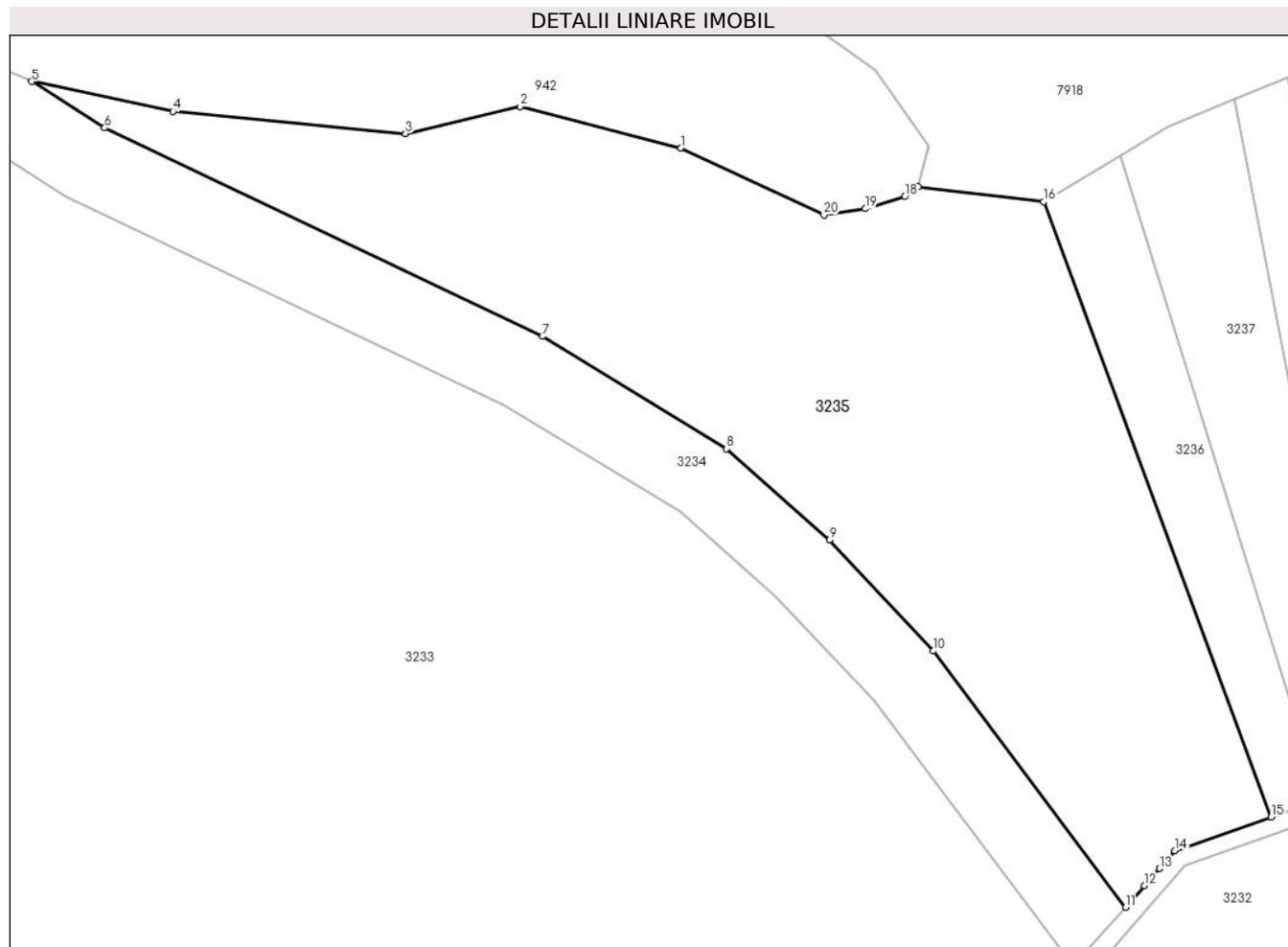
Inscrieri privind dezmembramintele dreptului de proprietate, drepturi reale de garanție și sarcini	Referințe
NU SUNT	

Anexa Nr. 1 La Partea I

Teren

Nr cadastral	Suprafața (mp)*	Observații / Referințe
	8.800	

* Suprafața este determinată în planul de proiecție Stereo 70.



Date referitoare la teren

Crt	Categorie folosință	Intravilan	Suprafața (mp)	Tarla	Parcelă	Nr. topo	Observații / Referințe
1	arabil	NU	8.800	-	-	-	

Lungime Segmente

1) Valorile lungimilor segmentelor sunt obținute din proiecție în plan.

Punct început	X / Y	Punct sfârșit	X / Y	Lungime segment (** (m)
1	396.363,951 543.006,912	2	396.336,818 543.014,0	28.043
2	396.336,818 543.014,0	3	396.317,418 543.009,384	19.942
3	396.317,418 543.009,384	4	396.278,122 543.013,153	39.477
4	396.278,122 543.013,153	5	396.254,22 543.018,27	24.444
5	396.254,22 543.018,27	6	396.266,569 543.010,362	14.664

Punct început	X / Y	Punct sfârșit	X / Y	Lungime segment (** (m)
6	396.266,569 543.010,362	7	396.340,554 542.974,853	82.065
7	396.340,554 542.974,853	8	396.371,71 542.955,732	36.556
8	396.371,71 542.955,732	9	396.389,138 542.940,192	23.35
9	396.389,138 542.940,192	10	396.406,658 542.921,302	25.764
10	396.406,658 542.921,302	11	396.439,115 542.877,654	54.393
11	396.439,115 542.877,654	12	396.442,33 542.881,345	4.894
12	396.442,33 542.881,345	13	396.444,867 542.884,257	3.863
13	396.444,867 542.884,257	14	396.447,489 542.887,267	3.992
14	396.447,489 542.887,267	15	396.463,776 542.893,065	17.288
15	396.463,776 542.893,065	16	396.425,26 542.997,791	111.584
16	396.425,26 542.997,791	17	396.404,071 543.000,352	21.343
17	396.404,071 543.000,352	18	396.401,826 542.998,65	2.817
18	396.401,826 542.998,65	19	396.395,146 542.996,599	6.988
19	396.395,146 542.996,599	20	396.388,158 542.995,56	7.065
20	396.388,158 542.995,56	1	396.363,951 543.006,912	26.737

** Lungimile segmentelor sunt determinate în planul de proiecție Stereo 70 și sunt rotunjite la 1 milimetru.

*** Distanța dintre puncte este formată din segmente cumulate ce sunt mai mici decât valoarea 1 milimetru.

**DATE DESPRE IMOBILUL NR. 3236**

Oficiul de Cadastru și Publicitate Imobiliară ALBA
Biroul de Cadastru și Publicitate Imobiliară Aiud

A. Partea I. Descrierea imobilului

TEREN Extravilan

Adresa: Jud. Alba

Nr. Crt	Nr cadastral Nr. topografic	Suprafața* (mp)	Observații / Referințe
A1		1.341	Sector cadastral:48 Teren neimprejmuit;

B. Partea II. Proprietari și acte

Inscrieri privitoare la dreptul de proprietate și alte drepturi reale	Referințe
1 / 01/01/2022	
Act Administrativ nr. 14113/1330, din 03/08/2005 emis de CJPSDPAT ALBA;	
B1	A1
Intabulare, drept de PROPRIETATE, dobandit prin Reconstituire, cota actuala 1/1 1) BRAD F FILON	

C. Partea III. SARCINI .

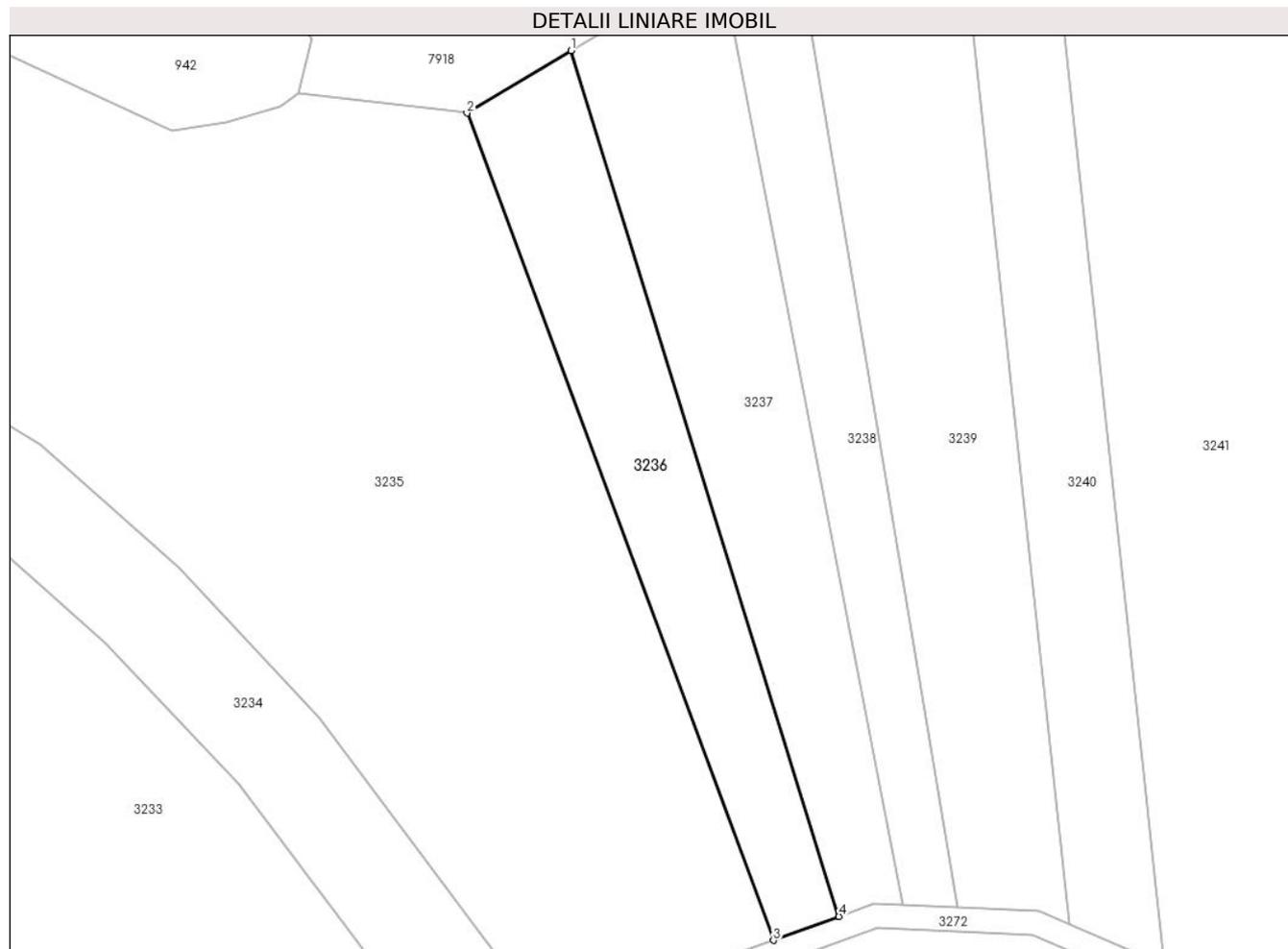
Inscrieri privind dezmembramintele dreptului de proprietate, drepturi reale de garanție și sarcini	Referințe
NU SUNT	

Anexa Nr. 1 La Partea I

Teren

Nr cadastral	Suprafața (mp)*	Observații / Referințe
	1.341	

* Suprafața este determinată în planul de proiecție Stereo 70.



Date referitoare la teren

Crt	Categorie folosință	Intra vilan	Suprafața (mp)	Tarla	Parcelă	Nr. topo	Observații / Referințe
1	arabil	NU	1.341	-	2565/1/30/2	-	

Lungime Segmente

1) Valorile lungimilor segmentelor sunt obținute din proiecție în plan.

Punct început	X / Y	Punct sfârșit	X / Y	Lungime segment (** (m)
1	396.438,352 543.005,708	2	396.425,26 542.997,791	15.299
2	396.425,26 542.997,791	3	396.463,776 542.893,065	111.584
3	396.463,776 542.893,065	4	396.472,028 542.896,074	8.783
4	396.472,028 542.896,074	1	396.438,352 543.005,708	114.689

** Lungimile segmentelor sunt determinate în planul de proiecție Stereo 70 și sunt rotunjite la 1 milimetru.

***** Distanţa dintre puncte este formată din segmente cumulate ce sunt mai mici decât valoarea 1 milimetru.**

**DATE DESPRE IMOBILUL NR. 3237**

Oficiul de Cadastru și Publicitate Imobiliară ALBA
Biroul de Cadastru și Publicitate Imobiliară Aiud

A. Partea I. Descrierea imobilului

TEREN Extravilan

Adresa: Jud. Alba

Nr. Crt	Nr cadastral Nr. topografic	Suprafața* (mp)	Observații / Referințe
A1		1.700	Sector cadastral:48 Teren neimprejmuit;

B. Partea II. Proprietari și acte

Inscrieri privitoare la dreptul de proprietate și alte drepturi reale		Referințe
1 / 01/01/2022		
Act Normativ nr. 7, din 13/03/1996 emis de PARLAMENT;		
B1	Inscrierea provizorie, drept de PROPRIETATE, dobandit prin Lege, cota actuala 1/1 1) UAT MIRASLAU, CIF:4562214	A1

C. Partea III. SARCINI .

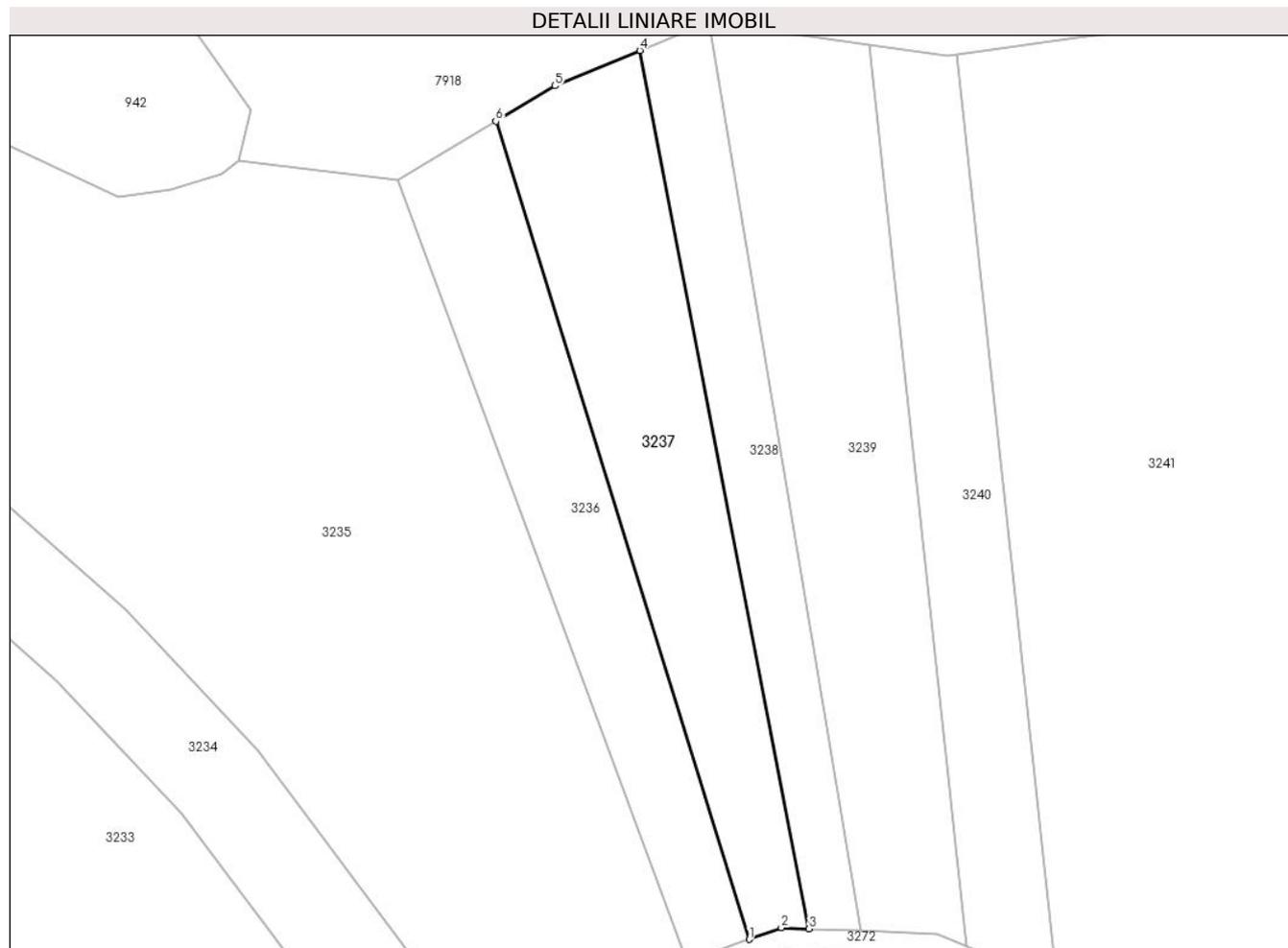
Inscrieri privind dezmembramintele dreptului de proprietate, drepturi reale de garanție și sarcini	Referințe
NU SUNT	

Anexa Nr. 1 La Partea I

Teren

Nr cadastral	Suprafața (mp)*	Observații / Referințe
	1.700	

* Suprafața este determinată în planul de proiecție Stereo 70.



Date referitoare la teren

Crt	Categorie folosință	Intra vilan	Suprafața (mp)	Tarla	Parcelă	Nr. topo	Observații / Referințe
1	arabil	NU	1.700	-	-	-	

Lungime Segmente

1) Valorile lungimilor segmentelor sunt obținute din proiecție în plan.

Punct început	X / Y	Punct sfârșit	X / Y	Lungime segment (** (m)
1	396.472,028 542.896,074	2	396.476,335 542.897,645	4.585
2	396.476,335 542.897,645	3	396.480,001 542.897,49	3.67
3	396.480,001 542.897,49	4	396.457,512 543.015,179	119.818
4	396.457,512 543.015,179	5	396.446,204 543.010,457	12.254
5	396.446,204 543.010,457	6	396.438,352 543.005,708	9.177

Punct început	X / Y	Punct sfârșit	X / Y	Lungime segment (** (m)
6	396.438,352 543.005,708	1	396.472,028 542.896,074	114.689

** Lungimile segmentelor sunt determinate în planul de proiecție Stereo 70 și sunt rotunjite la 1 milimetru.

*** Distanța dintre puncte este formată din segmente cumulate ce sunt mai mici decât valoarea 1 milimetru.

**DATE DESPRE IMOBILUL NR. 3238**

Oficiul de Cadastru și Publicitate Imobiliară ALBA
Biroul de Cadastru și Publicitate Imobiliară Aiud

A. Partea I. Descrierea imobilului

TEREN Extravilan

Adresa: Jud. Alba

Nr. Crt	Nr cadastral Nr. topografic	Suprafața* (mp)	Observații / Referințe
A1		1.000	Sector cadastral:48 Teren neimprejmuit;

B. Partea II. Proprietari și acte

Inscrieri privitoare la dreptul de proprietate și alte drepturi reale	Referințe
1 / 01/01/2022	
Act Administrativ nr. 14113/1314, din 20/09/2021 emis de CJPSDPAT ALBA;	
B1	A1
Intabulare, drept de PROPRIETATE, dobandit prin Reconstituire, cota actuala 1/1 1) PITIRICIU V AURORA	

C. Partea III. SARCINI .

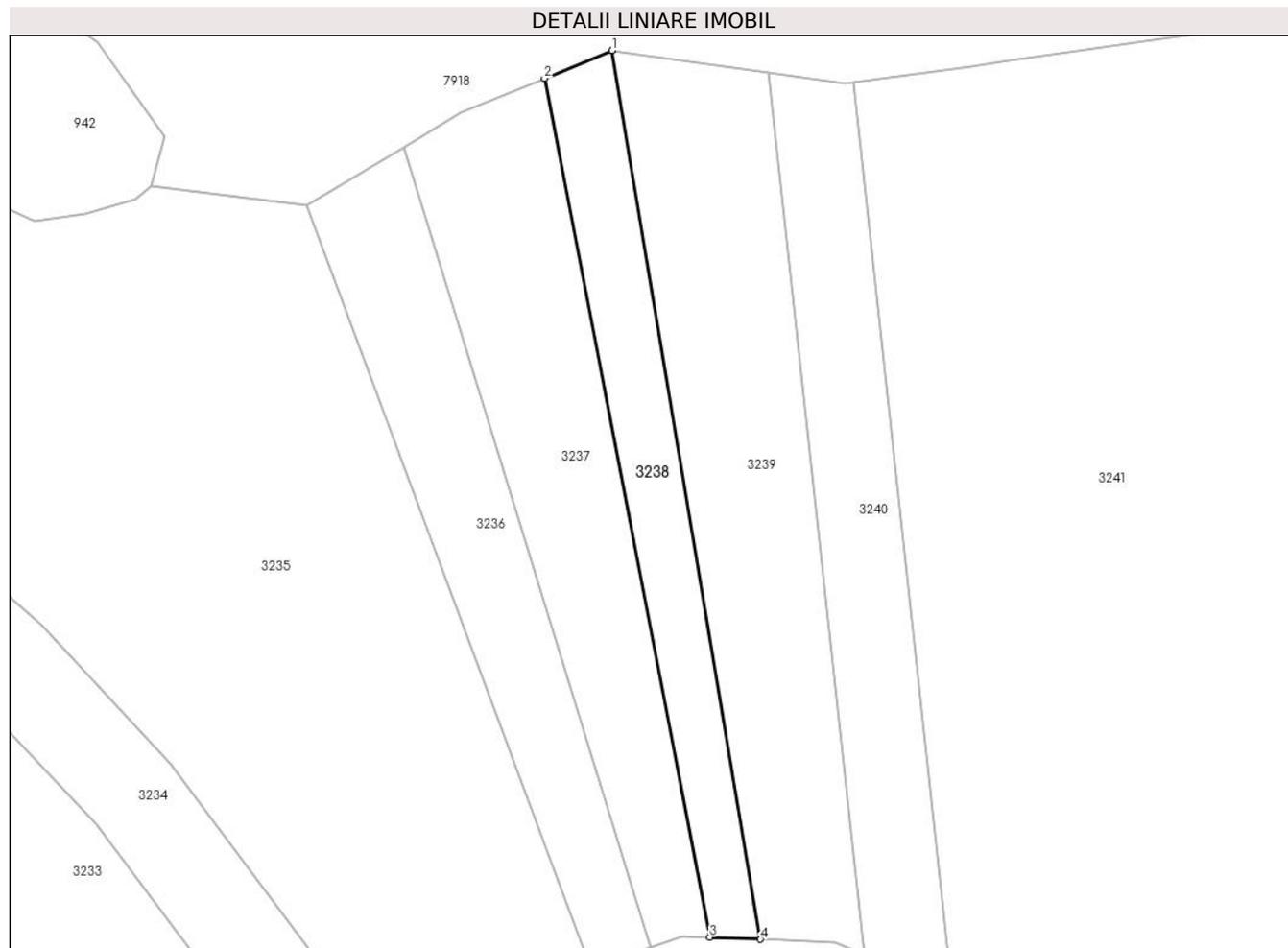
Inscrieri privind dezmembramintele dreptului de proprietate, drepturi reale de garanție și sarcini	Referințe
NU SUNT	

Anexa Nr. 1 La Partea I

Teren

Nr cadastral	Suprafața (mp)*	Observații / Referințe
	1.000	

* Suprafața este determinată în planul de proiecție Stereo 70.



Date referitoare la teren

Crt	Categorie folosință	Intra vilan	Suprafața (mp)	Tarla	Parcelă	Nr. topo	Observații / Referințe
1	arabil	NU	1.000	-	2565/1	-	

Lungime Segmente

1) Valorile lungimilor segmentelor sunt obținute din proiecție în plan.

Punct început	X / Y	Punct sfârșit	X / Y	Lungime segment (** (m)
1	396.466,689 543.019,011	2	396.457,512 543.015,179	9.945
2	396.457,512 543.015,179	3	396.480,001 542.897,49	119.818
3	396.480,001 542.897,49	4	396.486,894 542.897,198	6.899
4	396.486,894 542.897,198	1	396.466,689 543.019,011	123.477

** Lungimile segmentelor sunt determinate în planul de proiecție Stereo 70 și sunt rotunjite la 1 milimetru.

***** Distanţa dintre puncte este formată din segmente cumulate ce sunt mai mici decât valoarea 1 milimetru.**

**DATE DESPRE IMOBILUL NR. 3239**

Oficiul de Cadastru și Publicitate Imobiliară ALBA
Biroul de Cadastru și Publicitate Imobiliară Aiud

A. Partea I. Descrierea imobilului

TEREN Extravilan

Adresa: Jud. Alba

Nr. Crt	Nr cadastral Nr. topografic	Suprafața* (mp)	Observații / Referințe
A1		2.100	Sector cadastral:48 Teren neimprejmuit;

B. Partea II. Proprietari și acte

Inscrieri privitoare la dreptul de proprietate și alte drepturi reale		Referințe
1 / 01/01/2022		
Act Normativ nr. 7, din 13/03/1996 emis de PARLAMENT;		
B1	Inscrierea provizorie, drept de PROPRIETATE, dobandit prin Lege, cota actuala 1/1 1) UAT MIRASLAU, CIF:4562214	A1

C. Partea III. SARCINI .

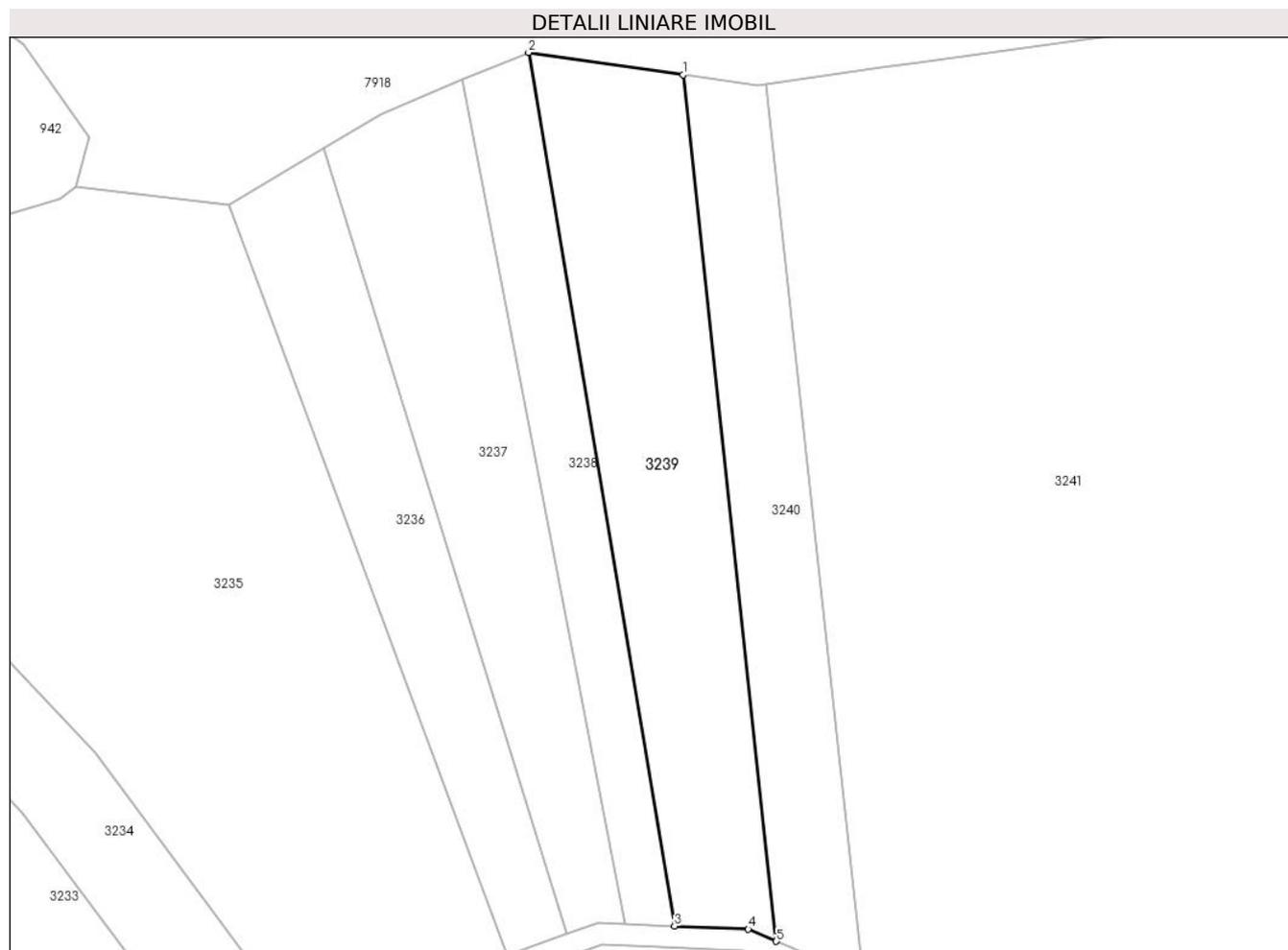
Inscrieri privind dezmembramintele dreptului de proprietate, drepturi reale de garanție și sarcini	Referințe
NU SUNT	

Anexa Nr. 1 La Partea I

Teren

Nr cadastral	Suprafața (mp)*	Observații / Referințe
	2.100	

* Suprafața este determinată în planul de proiecție Stereo 70.



Date referitoare la teren

Crt	Categorie folosință	Intra vilan	Suprafața (mp)	Tarla	Parcelă	Nr. topo	Observații / Referințe
1	arabil	NU	2.100	-	-	-	

Lungime Segmente

1) Valorile lungimilor segmentelor sunt obținute din proiecție în plan.

Punct început	X / Y	Punct sfârșit	X / Y	Lungime segment (** (m)
1	396.488,059 543.015,911	2	396.466,689 543.019,011	21.593
2	396.466,689 543.019,011	3	396.486,894 542.897,198	123.477
3	396.486,894 542.897,198	4	396.497,11 542.896,766	10.225
4	396.497,11 542.896,766	5	396.500,986 542.895,082	4.226
5	396.500,986 542.895,082	1	396.488,059 543.015,911	121.519

**** Lungimile segmentelor sunt determinate în planul de proiecție Stereo 70 și sunt rotunjite la 1 milimetru.**

***** Distanța dintre puncte este formată din segmente cumulate ce sunt mai mici decât valoarea 1 milimetru.**

**DATE DESPRE IMOBILUL NR. 3240**

Oficiul de Cadastru și Publicitate Imobiliară ALBA
Biroul de Cadastru și Publicitate Imobiliară Aiud

A. Partea I. Descrierea imobilului

TEREN Extravilan

Adresa: Jud. Alba

Nr. Crt	Nr cadastral Nr. topografic	Suprafața* (mp)	Observații / Referințe
A1		1.400	Sector cadastral:48 Teren neimpregmuit;

B. Partea II. Proprietari și acte

Inscrieri privitoare la dreptul de proprietate și alte drepturi reale		Referințe
1 / 01/01/2022		
Act Administrativ nr. 11402/1071, din 30/11/2002 emis de CJPSDPAT ALBA;		
B1	Intabulare, drept de PROPRIETATE, dobandit prin Reconstituire, cota actuala 1/1 1) POPA STEFAN	A1

C. Partea III. SARCINI .

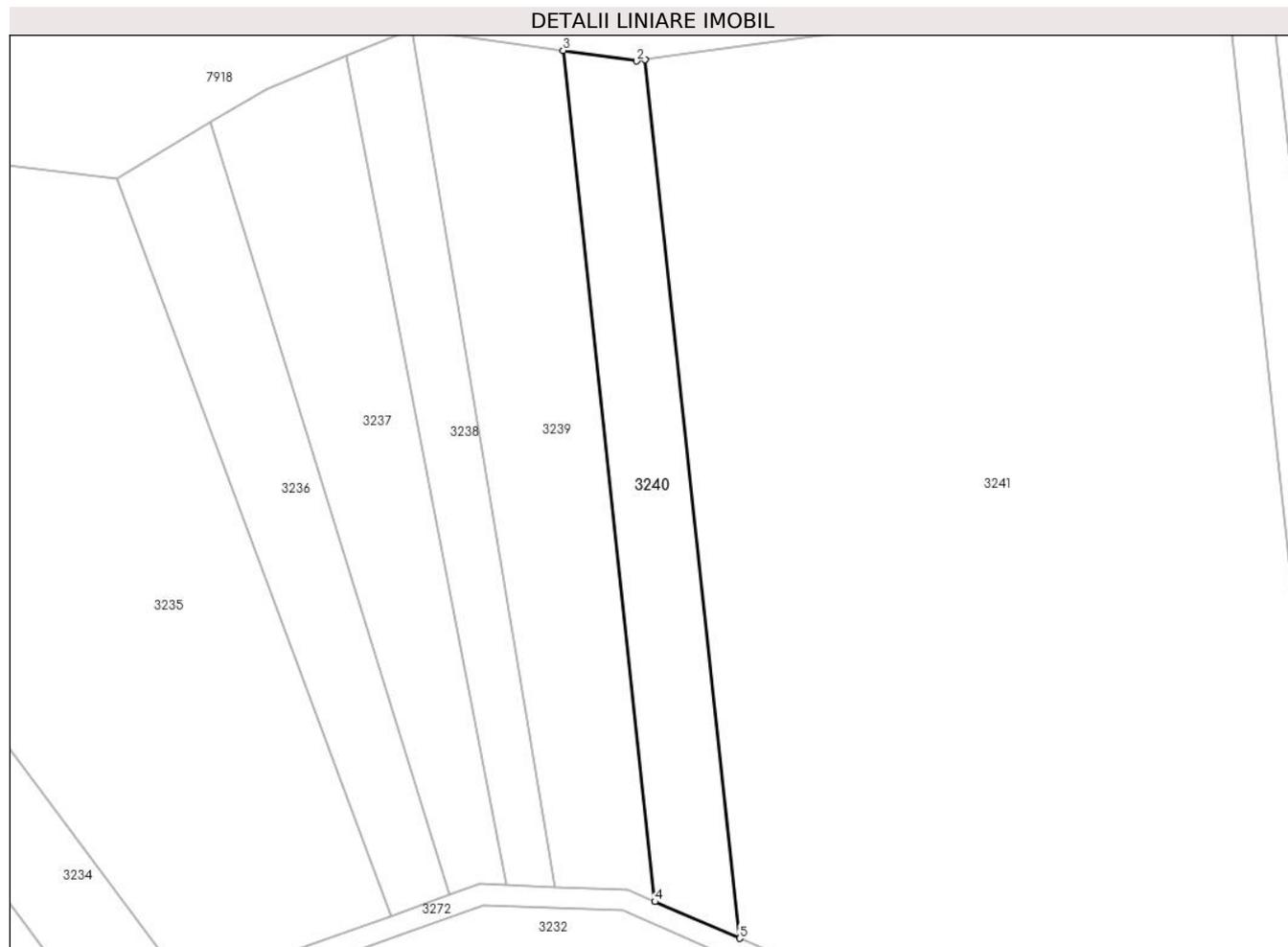
Inscrieri privind dezmembramintele dreptului de proprietate, drepturi reale de garanție și sarcini	Referințe
NU SUNT	

Anexa Nr. 1 La Partea I

Teren

Nr cadastral	Suprafața (mp)*	Observații / Referințe
	1.400	

* Suprafața este determinată în planul de proiecție Stereo 70.



Date referitoare la teren

Crt	Categorie folosință	Intra vilan	Suprafața (mp)	Tarla	Parcelă	Nr. topo	Observații / Referințe
1	arabil	NU	1.400	-	2565/1/28	-	

Lungime Segmente

1) Valorile lungimilor segmentelor sunt obținute din proiecție în plan.

Punct început	X / Y	Punct sfârșit	X / Y	Lungime segment (** (m)
1	396.499,619 543.014,584	2	396.498,403 543.014,411	1.228
2	396.498,403 543.014,411	3	396.488,059 543.015,911	10.453
3	396.488,059 543.015,911	4	396.500,986 542.895,082	121.519
4	396.500,986 542.895,082	5	396.512,961 542.889,879	13.056
5	396.512,961 542.889,879	1	396.499,619 543.014,584	125.417

**** Lungimile segmentelor sunt determinate în planul de proiecție Stereo 70 și sunt rotunjite la 1 milimetru.**

***** Distanța dintre puncte este formată din segmente cumulate ce sunt mai mici decât valoarea 1 milimetru.**

**DATE DESPRE IMOBILUL NR. 3241**

Oficiul de Cadastru și Publicitate Imobiliară ALBA
Biroul de Cadastru și Publicitate Imobiliară Aiud

A. Partea I. Descrierea imobilului

TEREN Extravilan

Adresa: Jud. Alba

Nr. Crt	Nr cadastral Nr. topografic	Suprafața* (mp)	Observații / Referințe
A1		11.987	Sector cadastral:48 Teren neimprijmit;

B. Partea II. Proprietari și acte

Inscrieri privitoare la dreptul de proprietate și alte drepturi reale		Referințe
1 / 01/01/2022		
Act Normativ nr. 7, din 13/03/1996 emis de PARLAMENT;		
B1	Inscrierea provizorie, drept de PROPRIETATE, dobandit prin Lege, cota actuala 1/1 1) UAT MIRASLAU, CIF:4562214	A1

C. Partea III. SARCINI .

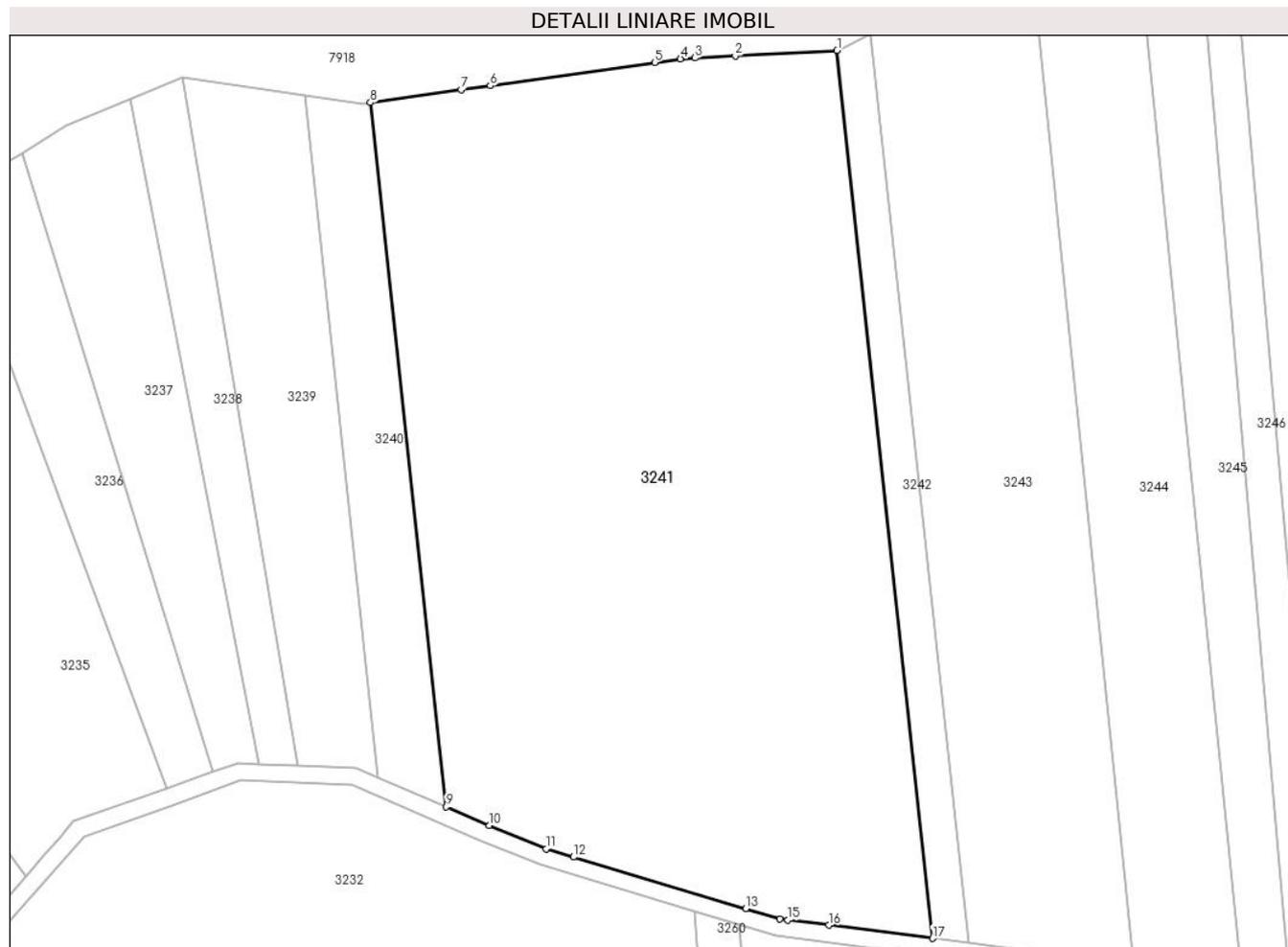
Inscrieri privind dezmembramintele dreptului de proprietate, drepturi reale de garanție și sarcini	Referințe
NU SUNT	

Anexa Nr. 1 La Partea I

Teren

Nr cadastral	Suprafața (mp)*	Observații / Referințe
	11.987	

* Suprafața este determinată în planul de proiecție Stereo 70.



Date referitoare la teren

Crt	Categorie folosință	Intravilan	Suprafața (mp)	Tarla	Parcelă	Nr. topo	Observații / Referințe
1	arabil	NU	11.987	-	-	-	

Lungime Segmente

1) Valorile lungimilor segmentelor sunt obținute din proiecție în plan.

Punct început	X / Y	Punct sfârșit	X / Y	Lungime segment (** (m)
1	396.581,692 543.023,83	2	396.563,799 543.022,872	17.919
2	396.563,799 543.022,872	3	396.556,723 543.022,493	7.086
3	396.556,723 543.022,493	4	396.554,168 543.022,356	2.559
4	396.554,168 543.022,356	5	396.549,603 543.021,706	4.611
5	396.549,603 543.021,706	6	396.520,722 543.017,591	29.173

Punct început	X / Y	Punct sfârșit	X / Y	Lungime segment (** (m)
6	396.520,722 543.017,591	7	396.515,594 543.016,86	5.18
7	396.515,594 543.016,86	8	396.499,619 543.014,584	16.136
8	396.499,619 543.014,584	9	396.512,961 542.889,879	125.417
9	396.512,961 542.889,879	10	396.520,566 542.886,575	8.292
10	396.520,566 542.886,575	11	396.530,569 542.882,433	10.827
11	396.530,569 542.882,433	12	396.535,337 542.880,991	4.981
12	396.535,337 542.880,991	13	396.565,639 542.871,828	31.657
13	396.565,639 542.871,828	14	396.571,625 542.870,018	6.254
14	396.571,625 542.870,018	15	396.573,056 542.869,836	1.442
15	396.573,056 542.869,836	16	396.580,271 542.868,918	7.273
16	396.580,271 542.868,918	17	396.598,515 542.866,597	18.391
17	396.598,515 542.866,597	1	396.581,692 543.023,83	158.13

** Lungimile segmentelor sunt determinate în planul de proiecție Stereo 70 și sunt rotunjite la 1 milimetru.

*** Distanța dintre puncte este formată din segmente cumulate ce sunt mai mici decât valoarea 1 milimetru.

**DATE DESPRE IMOBILUL NR. 3242**

Oficiul de Cadastru și Publicitate Imobiliară ALBA
Biroul de Cadastru și Publicitate Imobiliară Aiud

A. Partea I. Descrierea imobilului

TEREN Extravilan

Adresa: Jud. Alba

Nr. Crt	Nr cadastral Nr. topografic	Suprafața* (mp)	Observații / Referințe
A1		1.000	Sector cadastral:48 Teren neimprejmuit;

B. Partea II. Proprietari și acte

Inscrieri privitoare la dreptul de proprietate și alte drepturi reale		Referințe
1 / 01/01/2022		
Act Administrativ nr. 11402/1281, din 07/03/2005 emis de CJPSDPAT ALBA;		
B1	Inscrierea provizorie, drept de PROPRIETATE, dobandit prin Lege, cota actuala 1/1 1) DUMA G MARIA	A1

C. Partea III. SARCINI .

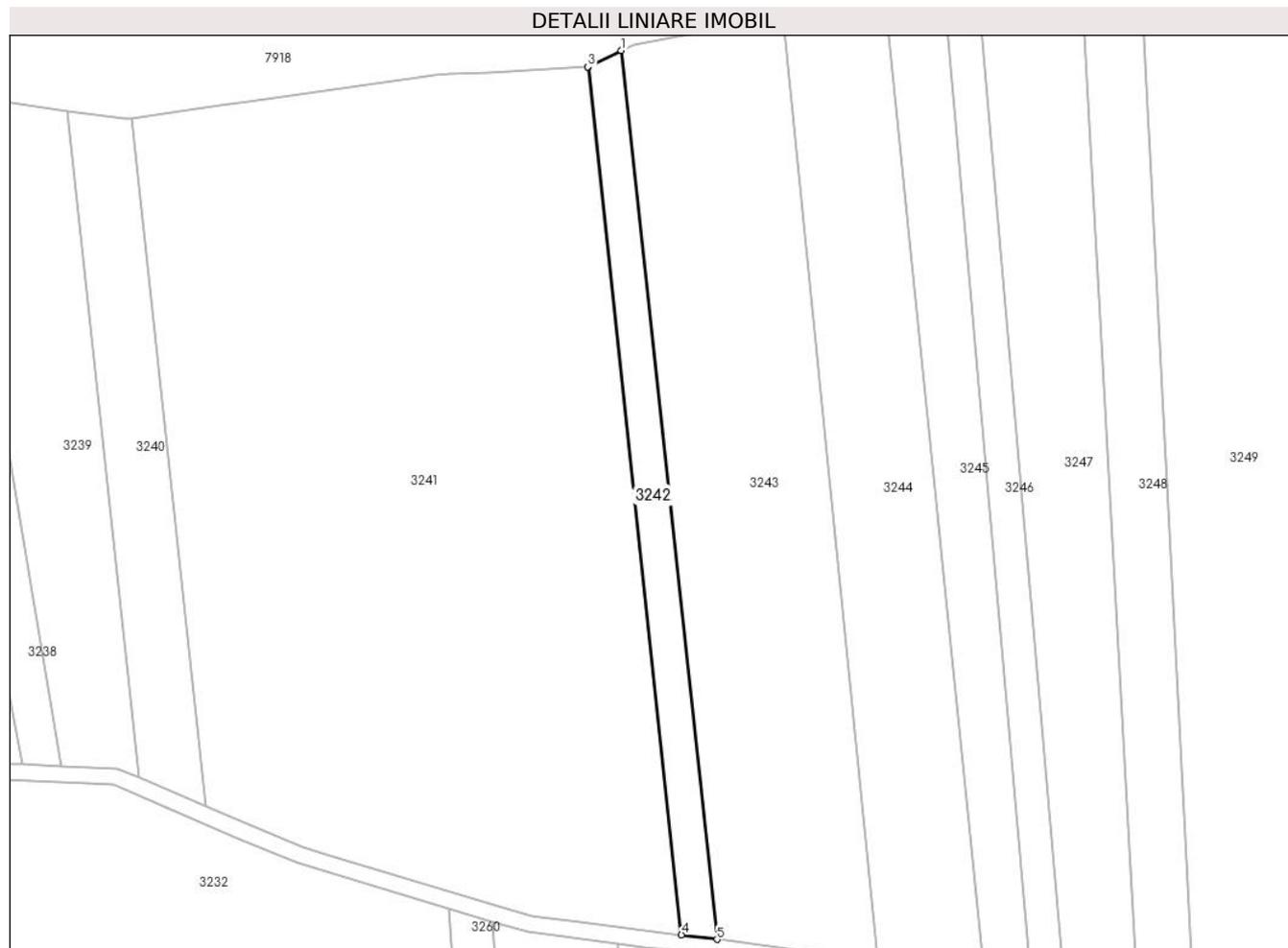
Inscrieri privind dezmembramintele dreptului de proprietate, drepturi reale de garanție și sarcini	Referințe
NU SUNT	

Anexa Nr. 1 La Partea I

Teren

Nr cadastral	Suprafața (mp)*	Observații / Referințe
	1.000	

* Suprafața este determinată în planul de proiecție Stereo 70.



Date referitoare la teren

Crt	Categorie folosință	Intra vilan	Suprafața (mp)	Tarla	Parcelă	Nr. topo	Observații / Referințe
1	arabil	NU	1.000	-	2565/1/21	-	

Lungime Segmente

1) Valorile lungimilor segmentelor sunt obținute din proiecție în plan.

Punct început	X / Y	Punct sfârșit	X / Y	Lungime segment (** (m)
1	396.587,658 543.026,811	2	396.581,732 543.023,832	6.633
2	396.581,732 543.023,832	3	396.581,692 543.023,83	0.04
3	396.581,692 543.023,83	4	396.598,515 542.866,597	158.13
4	396.598,515 542.866,597	5	396.604,886 542.865,787	6.423
5	396.604,886 542.865,787	1	396.587,658 543.026,811	161.943

**** Lungimile segmentelor sunt determinate în planul de proiecție Stereo 70 și sunt rotunjite la 1 milimetru.**

***** Distanța dintre puncte este formată din segmente cumulate ce sunt mai mici decât valoarea 1 milimetru.**

**DATE DESPRE IMOBILUL NR. 3243**

Oficiul de Cadastru și Publicitate Imobiliară ALBA
Biroul de Cadastru și Publicitate Imobiliară Aiud

A. Partea I. Descrierea imobilului

TEREN Extravilan

Adresa: Jud. Alba

Nr. Crt	Nr cadastral Nr. topografic	Suprafața* (mp)	Observații / Referințe
A1		4.838	Sector cadastral:48 Teren neimprejmuit;

B. Partea II. Proprietari și acte

Inscrieri privitoare la dreptul de proprietate și alte drepturi reale		Referințe
1 / 01/01/2022		
Act Normativ nr. 7, din 13/03/1996 emis de PARLAMENT;		
B1	Inscrierea provizorie, drept de PROPRIETATE, dobandit prin Lege, cota actuala 1/1 1) UAT MIRASLAU, CIF:4562214	A1

C. Partea III. SARCINI .

Inscrieri privind dezmembramintele dreptului de proprietate, drepturi reale de garanție și sarcini	Referințe
NU SUNT	

Anexa Nr. 1 La Partea I

Teren

Nr cadastral	Suprafața (mp)*	Observații / Referințe
	4.838	

* Suprafața este determinată în planul de proiecție Stereo 70.



Date referitoare la teren

Crt	Categorie folosință	Intra vilan	Suprafața (mp)	Tarla	Parcelă	Nr. topo	Observații / Referințe
1	arabil	NU	4.838	-	-	-	

Lungime Segmente

1) Valorile lungimilor segmentelor sunt obținute din proiecție în plan.

Punct început	X / Y	Punct sfârșit	X / Y	Lungime segment (** (m)
1	396.616,687 543.032,777	2	396.605,115 543.030,675	11.761
2	396.605,115 543.030,675	3	396.601,169 543.029,959	4.01
3	396.601,169 543.029,959	4	396.589,818 543.027,897	11.537
4	396.589,818 543.027,897	5	396.587,658 543.026,811	2.418
5	396.587,658 543.026,811	6	396.604,886 542.865,787	161.943

Punct început	X / Y	Punct sfârșit	X / Y	Lungime segment (** (m)
6	396.604,886 542.865,787	7	396.618,925 542.864,001	14.152
7	396.618,925 542.864,001	8	396.620,73 542.863,771	1.819
8	396.620,73 542.863,771	9	396.623,007 542.863,438	2.302
9	396.623,007 542.863,438	10	396.633,857 542.861,85	10.965
10	396.633,857 542.861,85	1	396.616,687 543.032,777	171.788

** Lungimile segmentelor sunt determinate în planul de proiecție Stereo 70 și sunt rotunjite la 1 milimetru.

*** Distanța dintre puncte este formată din segmente cumulate ce sunt mai mici decât valoarea 1 milimetru.

**DATE DESPRE IMOBILUL NR. 3244**

Oficiul de Cadastru și Publicitate Imobiliară ALBA
Biroul de Cadastru și Publicitate Imobiliară Aiud

A. Partea I. Descrierea imobilului

TEREN Extravilan

Adresa: Jud. Alba

Nr. Crt	Nr cadastral Nr. topografic	Suprafața* (mp)	Observații / Referințe
A1	70768	3.298	Sector cadastral:48 Teren neimprejmuit;

B. Partea II. Proprietari și acte

Inscrieri privitoare la dreptul de proprietate și alte drepturi reale		Referințe
9663 / 11/07/2014		
Act Notarial nr. contract de donație aut nr 1636, din 10/07/2014 emis de KARACSONY MARTON ATTILA;		
B3	Intabulare, drept de PROPRIETATEcu titlu donație, dobandit prin Conventie, cota actuala 1/1 1) CHEȘCHEȘ TRAIAN SEBASTIAN	A1

C. Partea III. SARCINI .

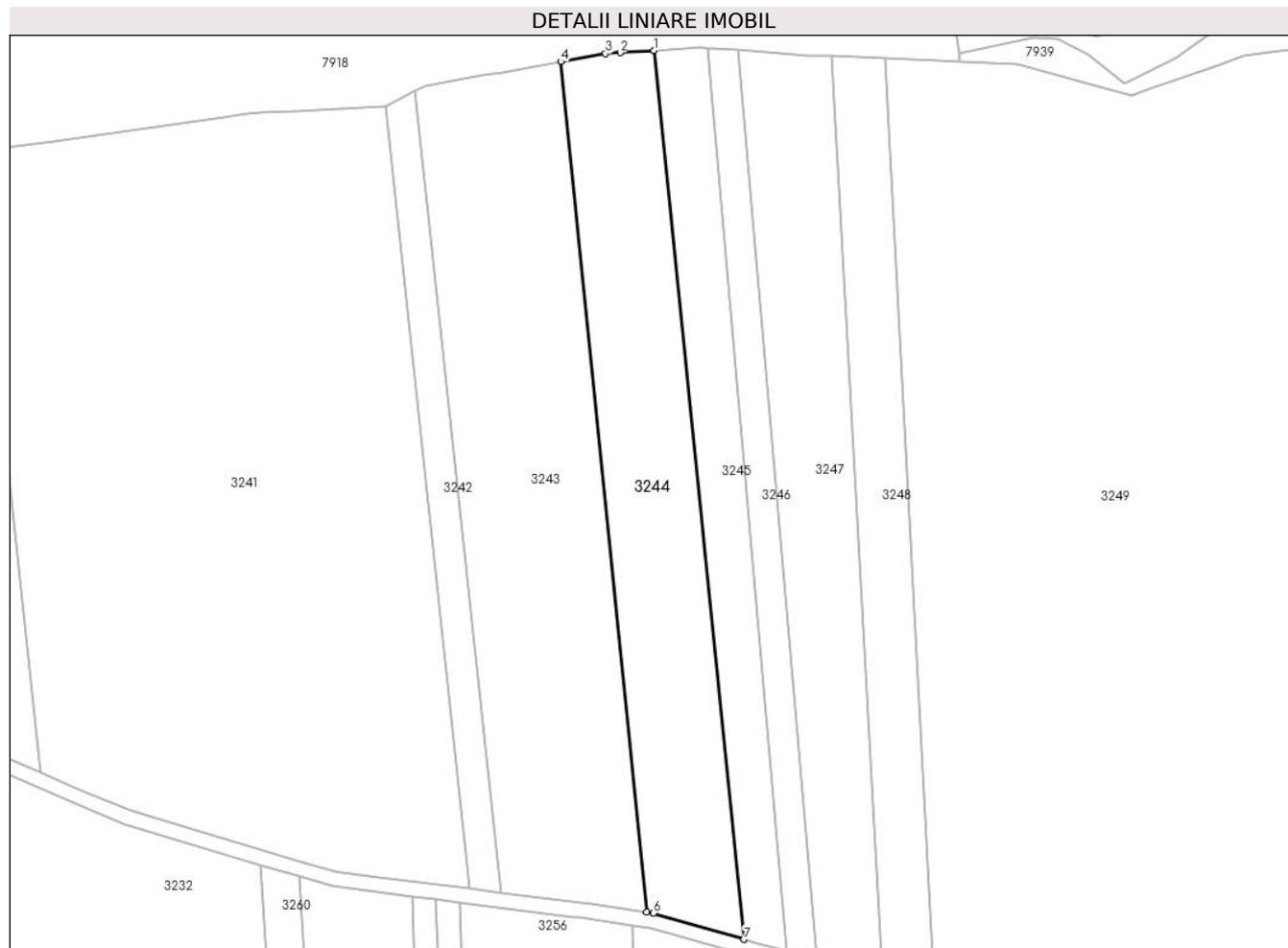
Inscrieri privind dezmembramintele dreptului de proprietate, drepturi reale de garanție și sarcini	Referințe
NU SUNT	

Anexa Nr. 1 La Partea I

Teren

Nr cadastral	Suprafața (mp)*	Observații / Referințe
70768	3.298	

* Suprafața este determinată în planul de proiecție Stereo 70.



Date referitoare la teren

Crt	Categorie folosință	Intra vilan	Suprafața (mp)	Tarla	Parcelă	Nr. topo	Observații / Referințe
1	arabil	NU	3.298	-	2565/1/19/2	-	

Lungime Segmente

1) Valorile lungimilor segmentelor sunt obținute din proiecție în plan.

Punct început	X / Y	Punct sfârșit	X / Y	Lungime segment (** (m)
1	396.635,314 543.035,012	2	396.628,563 543.034,584	6.765
2	396.628,563 543.034,584	3	396.625,604 543.034,397	2.965
3	396.625,604 543.034,397	4	396.616,687 543.032,777	9.063
4	396.616,687 543.032,777	5	396.633,857 542.861,85	171.788
5	396.633,857 542.861,85	6	396.635,209 542.861,652	1.367

Punct început	X / Y	Punct sfârșit	X / Y	Lungime segment (** (m)
6	396.635,209 542.861,652	7	396.653,255 542.856,417	18.79
7	396.653,255 542.856,417	1	396.635,314 543.035,012	179.494

** Lungimile segmentelor sunt determinate în planul de proiecție Stereo 70 și sunt rotunjite la 1 milimetru.

*** Distanța dintre puncte este formată din segmente cumulate ce sunt mai mici decât valoarea 1 milimetru.

**DATE DESPRE IMOBILUL NR. 3245**

Oficiul de Cadastru și Publicitate Imobiliară ALBA
Biroul de Cadastru și Publicitate Imobiliară Aiud

A. Partea I. Descrierea imobilului

TEREN Extravilan

Adresa: Jud. Alba

Nr. Crt	Nr cadastral Nr. topografic	Suprafața* (mp)	Observații / Referințe
A1		1.700	Sector cadastral:48 Teren neimprejmuit;

B. Partea II. Proprietari și acte

Inscrieri privitoare la dreptul de proprietate și alte drepturi reale	Referințe
1 / 01/01/2022	
Act Administrativ nr. 14185/1439, din 02/06/2011 emis de CJPSDPAT ALBA;	
B1	A1
Intabulare, drept de PROPRIETATE, dobandit prin Reconstituire, cota actuala 1/1	
1) DORIANI S MARIOARA	

C. Partea III. SARCINI .

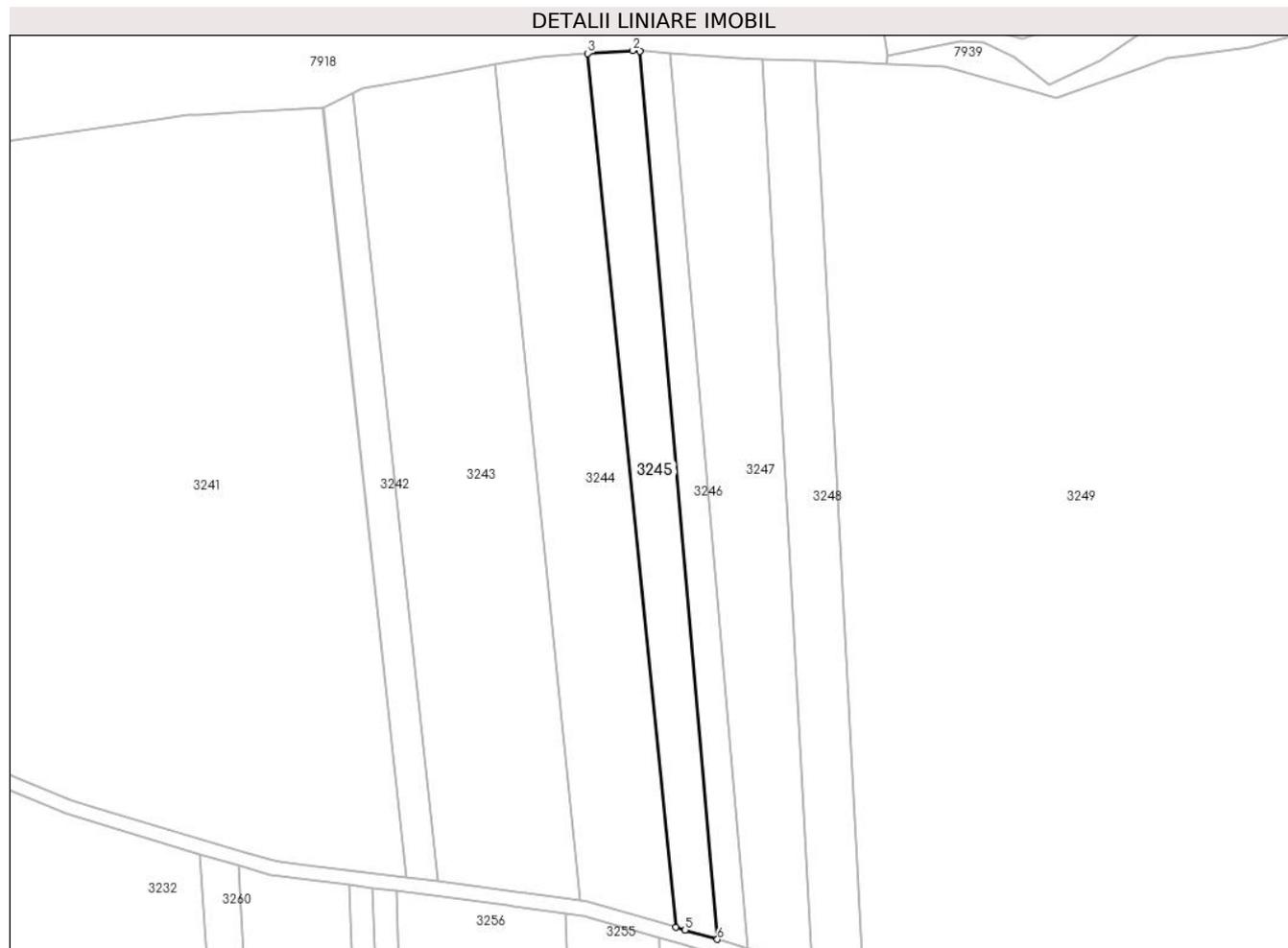
Inscrieri privind dezmembramintele dreptului de proprietate, drepturi reale de garanție și sarcini	Referințe
NU SUNT	

Anexa Nr. 1 La Partea I

Teren

Nr cadastral	Suprafața (mp)*	Observații / Referințe
	1.700	

* Suprafața este determinată în planul de proiecție Stereo 70.



Date referitoare la teren

Crt	Categorie folosință	Intra vilan	Suprafața (mp)	Tarla	Parcelă	Nr. topo	Observații / Referințe
1	arabil	NU	1.700	-	2565/19/1	-	

Lungime Segmente

1) Valorile lungimilor segmentelor sunt obținute din proiecție în plan.

Punct început	X / Y	Punct sfârșit	X / Y	Lungime segment (** (m)
1	396.645,955 543.035,486	2	396.644,454 543.035,592	1.505
2	396.644,454 543.035,592	3	396.635,314 543.035,012	9.158
3	396.635,314 543.035,012	4	396.653,255 542.856,417	179.494
4	396.653,255 542.856,417	5	396.655,132 542.855,872	1.955
5	396.655,132 542.855,872	6	396.661,671 542.853,975	6.808

Punct început	X / Y	Punct sfârșit	X / Y	Lungime segment (** (m)
6	396.661,671 542.853,975	1	396.645,955 543.035,486	182.19

** Lungimile segmentelor sunt determinate în planul de proiecție Stereo 70 și sunt rotunjite la 1 milimetru.

*** Distanța dintre puncte este formată din segmente cumulate ce sunt mai mici decât valoarea 1 milimetru.

**DATE DESPRE IMOBILUL NR. 3246**

Oficiul de Cadastru și Publicitate Imobiliară ALBA
Biroul de Cadastru și Publicitate Imobiliară Aiud

A. Partea I. Descrierea imobilului

TEREN Extravilan

Adresa: Jud. Alba

Nr. Crt	Nr cadastral Nr. topografic	Suprafața* (mp)	Observații / Referințe
A1		1.104	Sector cadastral:48 Teren neimprejmuit;

B. Partea II. Proprietari și acte

Inscrieri privitoare la dreptul de proprietate și alte drepturi reale		Referințe
1 / 01/01/2022		
Act Normativ nr. 7, din 13/03/1996 emis de PARLAMENT;		
B1	Inscrierea provizorie, drept de PROPRIETATE, dobandit prin Lege, cota actuala 1/1 1) UAT MIRASLAU, CIF:4562214	A1

C. Partea III. SARCINI .

Inscrieri privind dezmembramintele dreptului de proprietate, drepturi reale de garanție și sarcini	Referințe
NU SUNT	

Anexa Nr. 1 La Partea I

Teren

Nr cadastral	Suprafața (mp)*	Observații / Referințe
	1.104	

* Suprafața este determinată în planul de proiecție Stereo 70.



Date referitoare la teren

Crt	Categorie folosință	Intravilan	Suprafața (mp)	Tarla	Parcelă	Nr. topo	Observații / Referințe
1	arabil	NU	1.104	-	-	-	

Lungime Segmente

1) Valorile lungimilor segmentelor sunt obținute din proiecție în plan.

Punct început	X / Y	Punct sfârșit	X / Y	Lungime segment (** (m)
1	396.645,955 543.035,486	2	396.661,671 542.853,975	182.19
2	396.661,671 542.853,975	3	396.667,886 542.852,172	6.472
3	396.667,886 542.852,172	4	396.652,052 543.035,055	183.568
4	396.652,052 543.035,055	5	396.647,21 543.035,397	4.854
5	396.647,21 543.035,397	1	396.645,955 543.035,486	1.258

**** Lungimile segmentelor sunt determinate în planul de proiecție Stereo 70 și sunt rotunjite la 1 milimetru.**

***** Distanța dintre puncte este formată din segmente cumulate ce sunt mai mici decât valoarea 1 milimetru.**

**DATE DESPRE IMOBILUL NR. 3247**

Oficiul de Cadastru și Publicitate Imobiliară ALBA
Biroul de Cadastru și Publicitate Imobiliară Aiud

A. Partea I. Descrierea imobilului

TEREN Extravilan

Adresa: Jud. Alba

Nr. Crt	Nr cadastral Nr. topografic	Suprafața* (mp)	Observații / Referințe
A1		2.891	Sector cadastral:48 Teren neimprijmit;

B. Partea II. Proprietari și acte

Inscrieri privitoare la dreptul de proprietate și alte drepturi reale		Referințe
1 / 01/01/2022		
Act Administrativ nr. 14185/1438, din 12/04/2011 emis de CJPSDPAT ALBA;		
B1	Intabulare, drept de PROPRIETATE, dobandit prin Reconstituire, cota actuala 1/1 1) CHESCHES TRAIAN 2) CHESCHES SILVIA 3) CRISAN AURELIA 4) DORIANI MĂRIOARA 5) ȚĂLNAR IULIANA 6) POIENARU SEBASTIAN 7) CHESCHES AURELIA	A1

C. Partea III. SARCINI .

Inscrieri privind dezmembramintele dreptului de proprietate, drepturi reale de garanție și sarcini	Referințe
NU SUNT	

Anexa Nr. 1 La Partea I

Teren

Nr cadastral	Suprafața (mp)*	Observații / Referințe
	2.891	

* Suprafața este determinată în planul de proiecție Stereo 70.



Date referitoare la teren

Crt	Categorie folosință	Intravilan	Suprafața (mp)	Tarla	Parcelă	Nr. topo	Observații / Referințe
1	arabil	NU	2.891	-	2565/27	-	

Lungime Segmente

1) Valorile lungimilor segmentelor sunt obținute din proiecție în plan.

Punct început	X / Y	Punct sfârșit	X / Y	Lungime segment (** (m)
1	396.670,747 543.033,874	2	396.665,949 543.034,075	4.802
2	396.665,949 543.034,075	3	396.652,052 543.035,055	13.932
3	396.652,052 543.035,055	4	396.667,886 542.852,172	183.568
4	396.667,886 542.852,172	5	396.680,943 542.848,383	13.596
5	396.680,943 542.848,383	1	396.670,747 543.033,874	185.771

**** Lungimile segmentelor sunt determinate în planul de proiecție Stereo 70 și sunt rotunjite la 1 milimetru.**

***** Distanța dintre puncte este formată din segmente cumulate ce sunt mai mici decât valoarea 1 milimetru.**

**DATE DESPRE IMOBILUL NR. 3248**

Oficiul de Cadastru și Publicitate Imobiliară ALBA
Biroul de Cadastru și Publicitate Imobiliară Aiud

A. Partea I. Descrierea imobilului

TEREN Extravilan

Adresa: Jud. Alba

Nr. Crt	Nr cadastral Nr. topografic	Suprafața* (mp)	Observații / Referințe
A1		1.930	Sector cadastral:48 Teren neimpregmuit;

B. Partea II. Proprietari și acte

Inscrieri privitoare la dreptul de proprietate și alte drepturi reale		Referințe
1 / 01/01/2022		
Act Administrativ nr. 14113/1362, din 22/03/2007 emis de CJPSDPAT ALBA;		
B1	Intabulare, drept de PROPRIETATE, dobandit prin Reconstituire, cota actuala 1/1 1) NAIC MARIA	A1

C. Partea III. SARCINI .

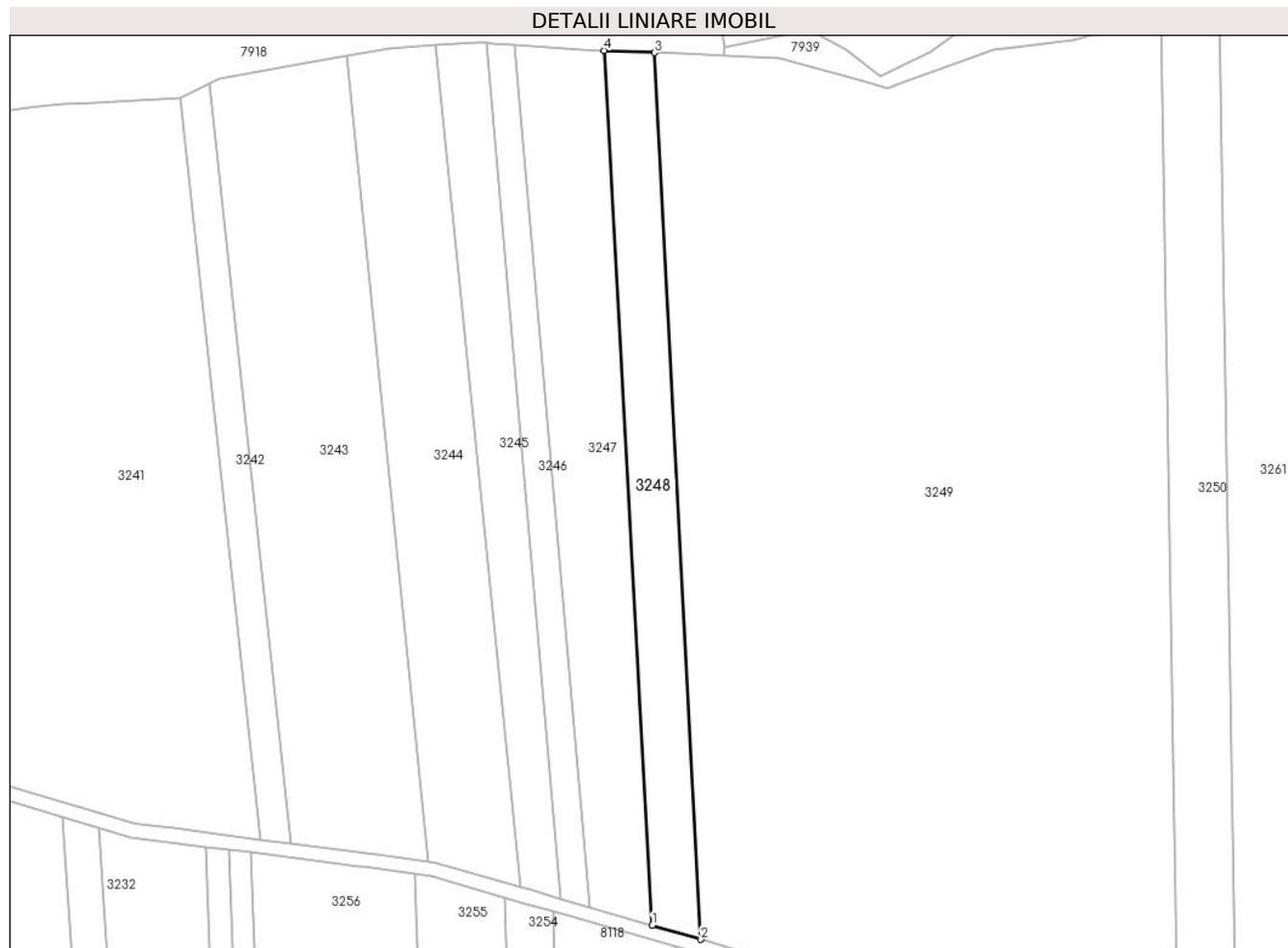
Inscrieri privind dezmembramintele dreptului de proprietate, drepturi reale de garanție și sarcini	Referințe
NU SUNT	

Anexa Nr. 1 La Partea I

Teren

Nr cadastral	Suprafața (mp)*	Observații / Referințe
	1.930	

* Suprafața este determinată în planul de proiecție Stereo 70.



Date referitoare la teren

Crt	Categorie folosință	Intravilan	Suprafața (mp)	Tarla	Parcelă	Nr. topo	Observații / Referințe
1	arabil	NU	1.930	-	2565/1/18	-	

Lungime Segmente

1) Valorile lungimilor segmentelor sunt obținute din proiecție în plan.

Punct început	X / Y	Punct sfârșit	X / Y	Lungime segment (** (m)
1	396.680,943 542.848,383	2	396.691,171 542.845,416	10.65
2	396.691,171 542.845,416	3	396.681,374 543.033,428	188.268
3	396.681,374 543.033,428	4	396.670,747 543.033,874	10.636
4	396.670,747 543.033,874	1	396.680,943 542.848,383	185.771

** Lungimile segmentelor sunt determinate în planul de proiecție Stereo 70 și sunt rotunjite la 1 milimetru.

***** Distanţa dintre puncte este formată din segmente cumulate ce sunt mai mici decât valoarea 1 milimetru.**

**DATE DESPRE IMOBILUL NR. 3249**

Oficiul de Cadastru și Publicitate Imobiliară ALBA
Biroul de Cadastru și Publicitate Imobiliară Aiud

A. Partea I. Descrierea imobilului

TEREN Extravilan

Adresa: Jud. Alba

Nr. Crt	Nr cadastral Nr. topografic	Suprafața* (mp)	Observații / Referințe
A1		20.812	Sector cadastral:48 Teren neimprejmuit;

B. Partea II. Proprietari și acte

Inscrieri privitoare la dreptul de proprietate și alte drepturi reale		Referințe
1 / 01/01/2022		
Act Normativ nr. 7, din 13/03/1996 emis de PARLAMENT;		
B1	Inscrierea provizorie, drept de PROPRIETATE, dobandit prin Lege, cota actuala 1/1 1) UAT MIRASLAU, CIF:4562214	A1

C. Partea III. SARCINI .

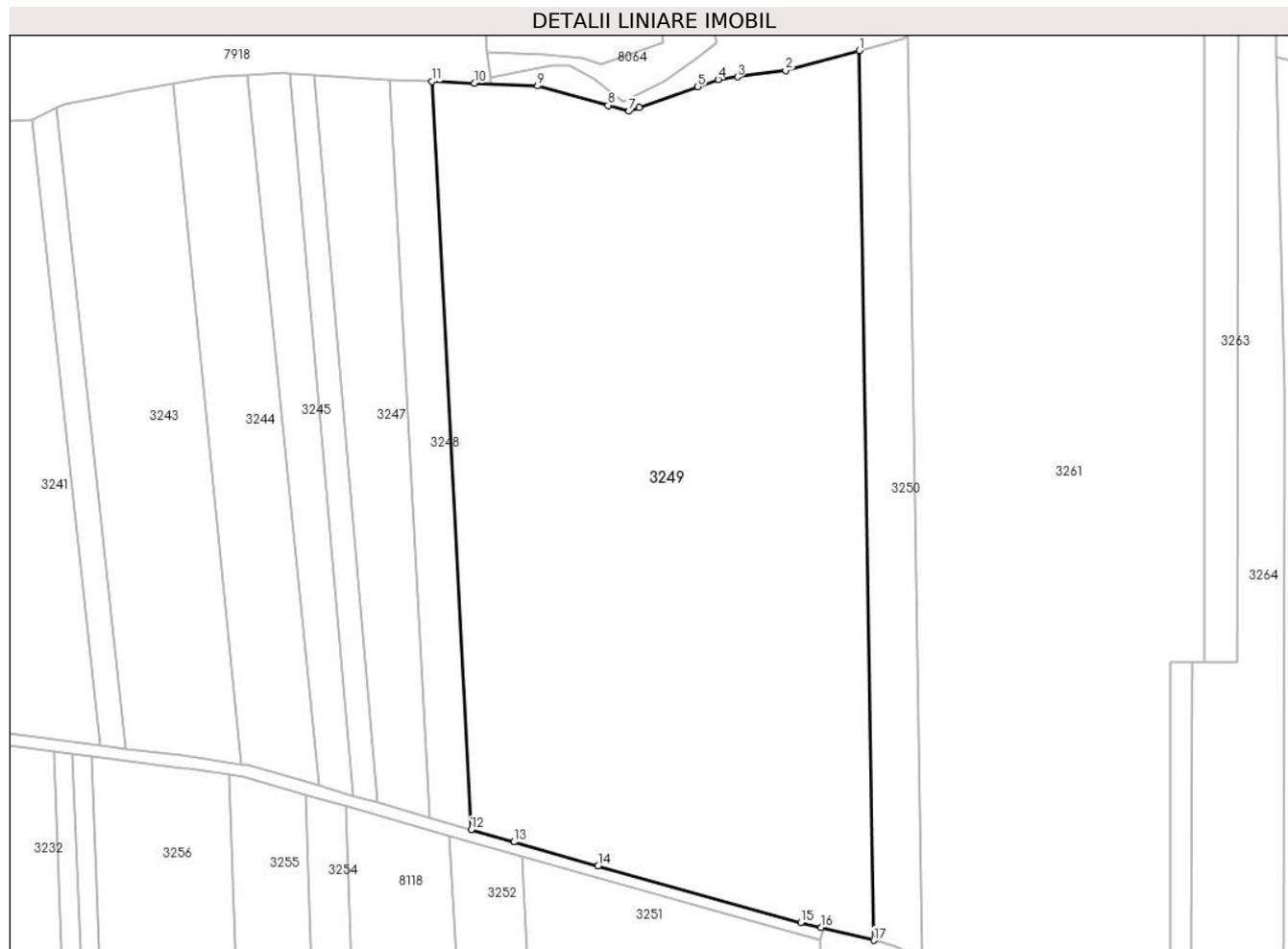
Inscrieri privind dezmembramintele dreptului de proprietate, drepturi reale de garanție și sarcini	Referințe
NU SUNT	

Anexa Nr. 1 La Partea I

Teren

Nr cadastral	Suprafața (mp)*	Observații / Referințe
	20.812	

* Suprafața este determinată în planul de proiecție Stereo 70.



Date referitoare la teren

Crt	Categorie folosință	Intravilan	Suprafața (mp)	Tarla	Parcelă	Nr. topo	Observații / Referințe
1	arabil	NU	20.812	-	-	-	

Lungime Segmente

1) Valorile lungimilor segmentelor sunt obținute din proiecție în plan.

Punct început	X / Y	Punct sfârșit	X / Y	Lungime segment (** (m)
1	396.788,06 543.041,214	2	396.769,623 543.036,21	19.104
2	396.769,623 543.036,21	3	396.757,638 543.034,603	12.092
3	396.757,638 543.034,603	4	396.752,768 543.033,95	4.913
4	396.752,768 543.033,95	5	396.747,708 543.032,135	5.375
5	396.747,708 543.032,135	6	396.733,065 543.026,88	15.558

Punct început	X / Y	Punct sfârșit	X / Y	Lungime segment (** (m)
6	396.733,065 543.026,88	7	396.730,547 543.025,977	2.675
7	396.730,547 543.025,977	8	396.725,345 543.027,426	5.4
8	396.725,345 543.027,426	9	396.707,767 543.032,321	18.247
9	396.707,767 543.032,321	10	396.691,96 543.032,984	15.821
10	396.691,96 543.032,984	11	396.681,374 543.033,428	10.595
11	396.681,374 543.033,428	12	396.691,171 542.845,416	188.268
12	396.691,171 542.845,416	13	396.701,896 542.842,304	11.167
13	396.701,896 542.842,304	14	396.722,834 542.836,229	21.801
14	396.722,834 542.836,229	15	396.773,435 542.822,093	52.538
15	396.773,435 542.822,093	16	396.778,548 542.820,833	5.266
16	396.778,548 542.820,833	17	396.791,682 542.817,599	13.526
17	396.791,682 542.817,599	1	396.788,06 543.041,214	223.645

** Lungimile segmentelor sunt determinate în planul de proiecție Stereo 70 și sunt rotunjite la 1 milimetru.

*** Distanța dintre puncte este formată din segmente cumulate ce sunt mai mici decât valoarea 1 milimetru.

**DATE DESPRE IMOBILUL NR. 3250**

Oficiul de Cadastru și Publicitate Imobiliară ALBA
Biroul de Cadastru și Publicitate Imobiliară Aiud

A. Partea I. Descrierea imobilului

TEREN Extravilan

Adresa: Jud. Alba

Nr. Crt	Nr cadastral Nr. topografic	Suprafața* (mp)	Observații / Referințe
A1		2.757	Sector cadastral:48 Teren neimprejmuit;

B. Partea II. Proprietari și acte

Inscrieri privitoare la dreptul de proprietate și alte drepturi reale	Referințe
1 / 01/01/2022	
Act Administrativ nr. 14113/1302, din 03/06/2005 emis de CJPSDPAT ALBA;	
B1	A1
Intabulare, drept de PROPRIETATE, dobandit prin Reconstituire, cota actuala 1/1 1) MILEA I EMILIA	

C. Partea III. SARCINI .

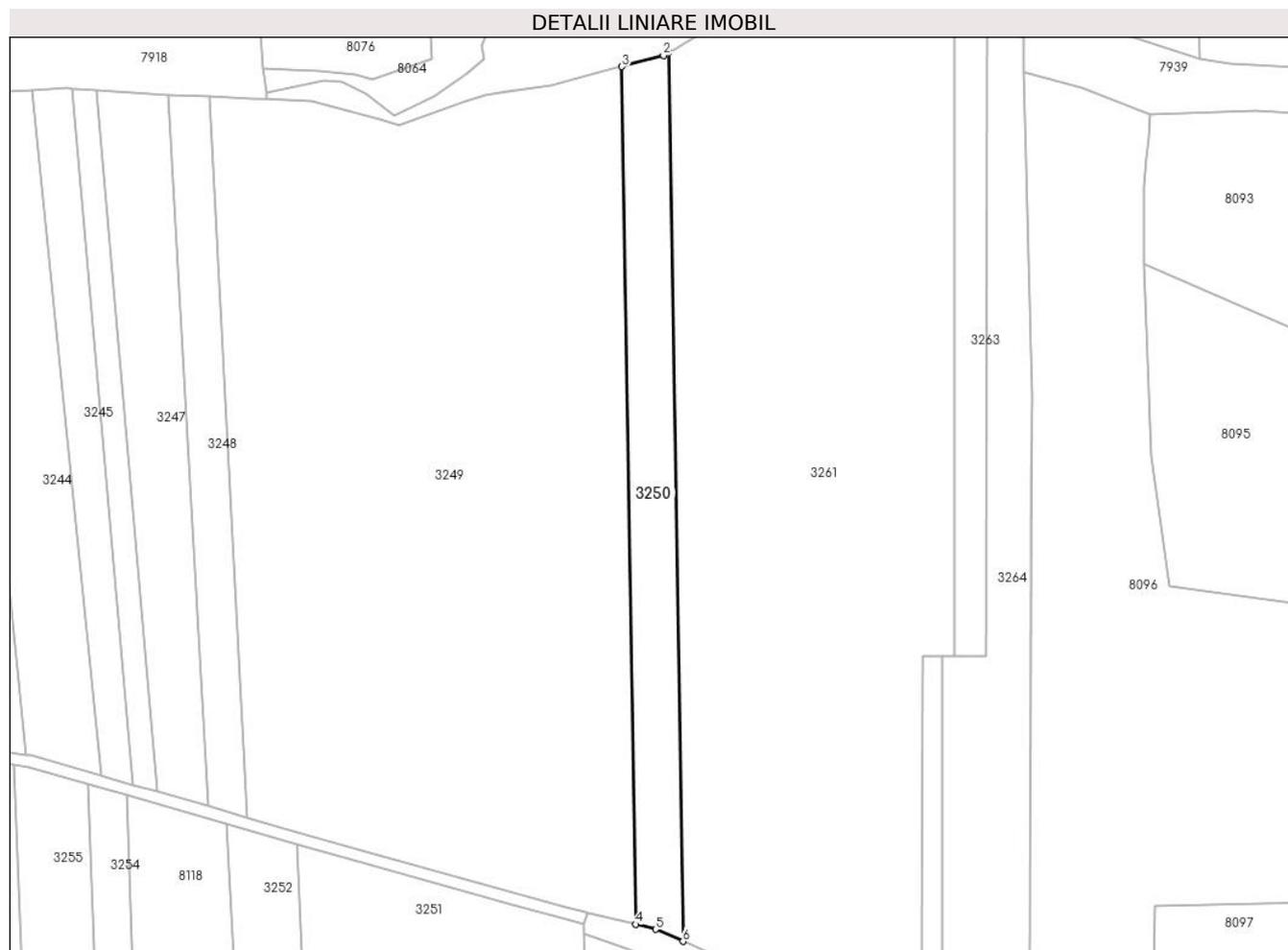
Inscrieri privind dezmembramintele dreptului de proprietate, drepturi reale de garanție și sarcini	Referințe
NU SUNT	

Anexa Nr. 1 La Partea I

Teren

Nr cadastral	Suprafața (mp)*	Observații / Referințe
	2.757	

* Suprafața este determinată în planul de proiecție Stereo 70.



Date referitoare la teren

Crt	Categorie folosință	Intravilan	Suprafața (mp)	Tarla	Parcelă	Nr. topo	Observații / Referințe
1	arabil	NU	2.757	-	2565/1/10	-	

Lungime Segmente

1) Valorile lungimilor segmentelor sunt obținute din proiecție în plan.

Punct început	X / Y	Punct sfârșit	X / Y	Lungime segment (** (m)
1	396.800,135 543.044,914	2	396.798,843 543.044,141	1.506
2	396.798,843 543.044,141	3	396.788,06 543.041,214	11.173
3	396.788,06 543.041,214	4	396.791,682 542.817,599	223.645
4	396.791,682 542.817,599	5	396.796,825 542.816,332	5.297
5	396.796,825 542.816,332	6	396.803,888 542.813,186	7.733

Punct început	X / Y	Punct sfârșit	X / Y	Lungime segment (** (m)
6	396.803,888 542.813,186	1	396.800,135 543.044,914	231.759

** Lungimile segmentelor sunt determinate în planul de proiecție Stereo 70 și sunt rotunjite la 1 milimetru.

*** Distanța dintre puncte este formată din segmente cumulate ce sunt mai mici decât valoarea 1 milimetru.

**DATE DESPRE IMOBILUL NR. 3251**

Oficiul de Cadastru și Publicitate Imobiliară ALBA
Biroul de Cadastru și Publicitate Imobiliară Aiud

A. Partea I. Descrierea imobilului

TEREN Extravilan

Adresa: Jud. Alba

Nr. Crt	Nr cadastral Nr. topografic	Suprafața* (mp)	Observații / Referințe
A1		11.949	Sector cadastral:48 Teren neimprijmit;

B. Partea II. Proprietari și acte

Inscrieri privitoare la dreptul de proprietate și alte drepturi reale		Referințe
1 / 01/01/2022		
Act Normativ nr. 7, din 13/03/1996 emis de PARLAMENT;		
B1	Inscrierea provizorie, drept de PROPRIETATE, dobandit prin Lege, cota actuala 1/1 1) UAT MIRASLAU, CIF:4562214	A1

C. Partea III. SARCINI .

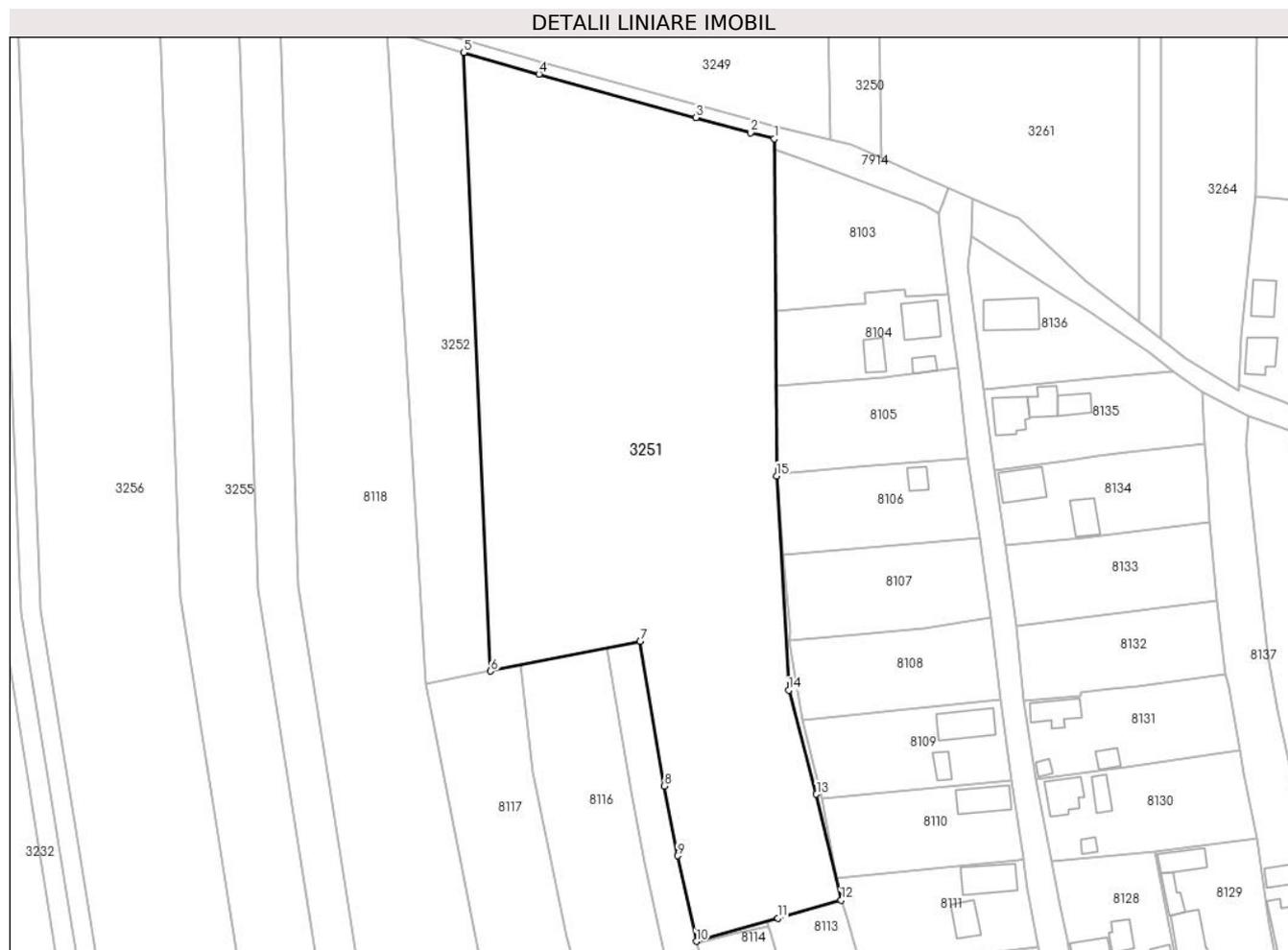
Inscrieri privind dezmembramintele dreptului de proprietate, drepturi reale de garanție și sarcini	Referințe
NU SUNT	

Anexa Nr. 1 La Partea I

Teren

Nr cadastral	Suprafața (mp)*	Observații / Referințe
	11.949	

* Suprafața este determinată în planul de proiecție Stereo 70.



Date referitoare la teren

Crt	Categorie folosință	Intravilan	Suprafața (mp)	Tarla	Parcelă	Nr. topo	Observații / Referințe
1	arabil	NU	11.949	-	-	-	

Lungime Segmente

1) Valorile lungimilor segmentelor sunt obținute din proiecție în plan.

Punct început	X / Y	Punct sfârșit	X / Y	Lungime segment (** (m)
1	396.778,343 542.817,794	2	396.772,672 542.819,191	5.84
2	396.772,672 542.819,191	3	396.759,62 542.822,838	13.553
3	396.759,62 542.822,838	4	396.722,012 542.833,344	39.047
4	396.722,012 542.833,344	5	396.704,037 542.838,559	18.717
5	396.704,037 542.838,559	6	396.710,497 542.689,342	149.357

Punct început	X / Y	Punct sfârșit	X / Y	Lungime segment (** (m)
6	396.710,497 542.689,342	7	396.746,24 542.696,468	36.447
7	396.746,24 542.696,468	8	396.752,102 542.661,637	35.321
8	396.752,102 542.661,637	9	396.755,179 542.644,81	17.106
9	396.755,179 542.644,81	10	396.759,678 542.624,187	21.108
10	396.759,678 542.624,187	11	396.779,16 542.629,748	20.261
11	396.779,16 542.629,748	12	396.794,354 542.634,086	15.801
12	396.794,354 542.634,086	13	396.788,465 542.659,674	26.257
13	396.788,465 542.659,674	14	396.781,829 542.684,792	25.98
14	396.781,829 542.684,792	15	396.778,905 542.736,419	51.71
15	396.778,905 542.736,419	1	396.778,343 542.817,794	81.377

** Lungimile segmentelor sunt determinate în planul de proiecție Stereo 70 și sunt rotunjite la 1 milimetru.

*** Distanța dintre puncte este formată din segmente cumulate ce sunt mai mici decât valoarea 1 milimetru.

**DATE DESPRE IMOBILUL NR. 3252**

Oficiul de Cadastru și Publicitate Imobiliară ALBA
Biroul de Cadastru și Publicitate Imobiliară Aiud

A. Partea I. Descrierea imobilului

TEREN Extravilan

Adresa: Jud. Alba

Nr. Crt	Nr cadastral Nr. topografic	Suprafața* (mp)	Observații / Referințe
A1		2.585	Sector cadastral:48 Teren neimpregmuit;

B. Partea II. Proprietari și acte

Inscrieri privitoare la dreptul de proprietate și alte drepturi reale	Referințe
1 / 01/01/2022	
Act Administrativ nr. 14113/1362, din 22/03/2007 emis de CJPSDPAT ALBA;	
B1	A1
Intabulare, drept de PROPRIETATE, dobandit prin Reconstituire, cota actuala 1/1 1) NAIC MARIA	

C. Partea III. SARCINI .

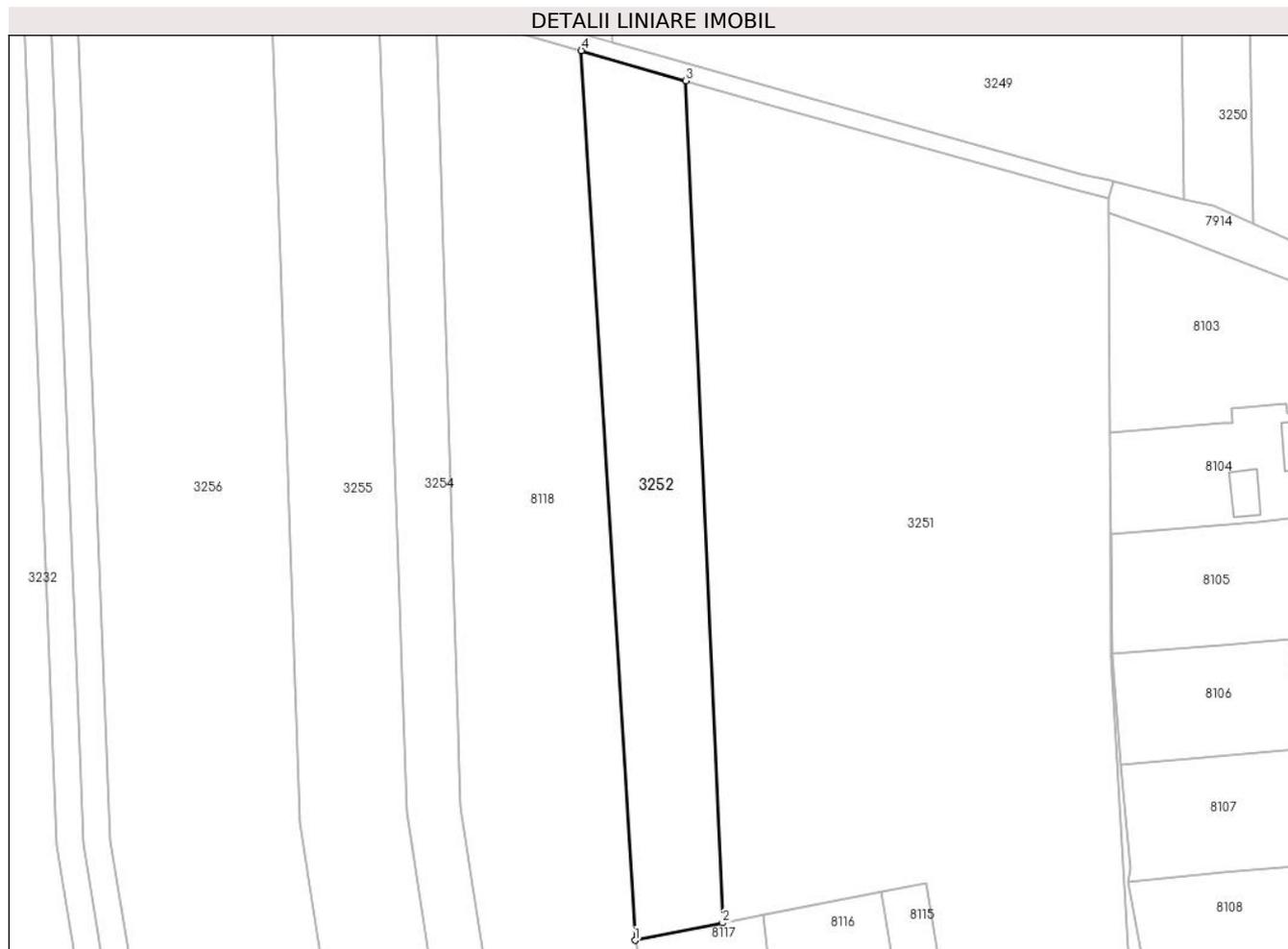
Inscrieri privind dezmembramintele dreptului de proprietate, drepturi reale de garanție și sarcini	Referințe
NU SUNT	

Anexa Nr. 1 La Partea I

Teren

Nr cadastral	Suprafața (mp)*	Observații / Referințe
	2.585	

* Suprafața este determinată în planul de proiecție Stereo 70.



Date referitoare la teren

Crt	Categorie folosință	Intra vilan	Suprafața (mp)	Tarla	Parcelă	Nr. topo	Observații / Referințe
1	arabil	NU	2.585	-	2598/7	-	

Lungime Segmente

1) Valorile lungimilor segmentelor sunt obținute din proiecție în plan.

Punct început	X / Y	Punct sfârșit	X / Y	Lungime segment (** (m)
1	396.695,075 542.686,267	2	396.710,497 542.689,342	15.725
2	396.710,497 542.689,342	3	396.704,037 542.838,559	149.357
3	396.704,037 542.838,559	4	396.685,638 542.843,897	19.157
4	396.685,638 542.843,897	1	396.695,075 542.686,267	157.912

** Lungimile segmentelor sunt determinate în planul de proiecție Stereo 70 și sunt rotunjite la 1 milimetru.

***** Distanţa dintre puncte este formată din segmente cumulate ce sunt mai mici decât valoarea 1 milimetru.**

**DATE DESPRE IMOBILUL NR. 3253**

Oficiul de Cadastru și Publicitate Imobiliară ALBA
Biroul de Cadastru și Publicitate Imobiliară Aiud

A. Partea I. Descrierea imobilului

TEREN Extravilan

Adresa: Jud. Alba

Nr. Crt	Nr cadastral Nr. topografic	Suprafața* (mp)	Observații / Referințe
A1		600	Sector cadastral:48 Teren neimprejmuit;

B. Partea II. Proprietari și acte

Inscrieri privitoare la dreptul de proprietate și alte drepturi reale		Referințe
1 / 01/01/2022		
Act Normativ nr. 7, din 13/03/1996 emis de PARLAMENT;		
B1	Inscrierea provizorie, drept de PROPRIETATE, dobandit prin Lege, cota actuala 1/1 1) UAT MIRASLAU, CIF:4562214	A1

C. Partea III. SARCINI .

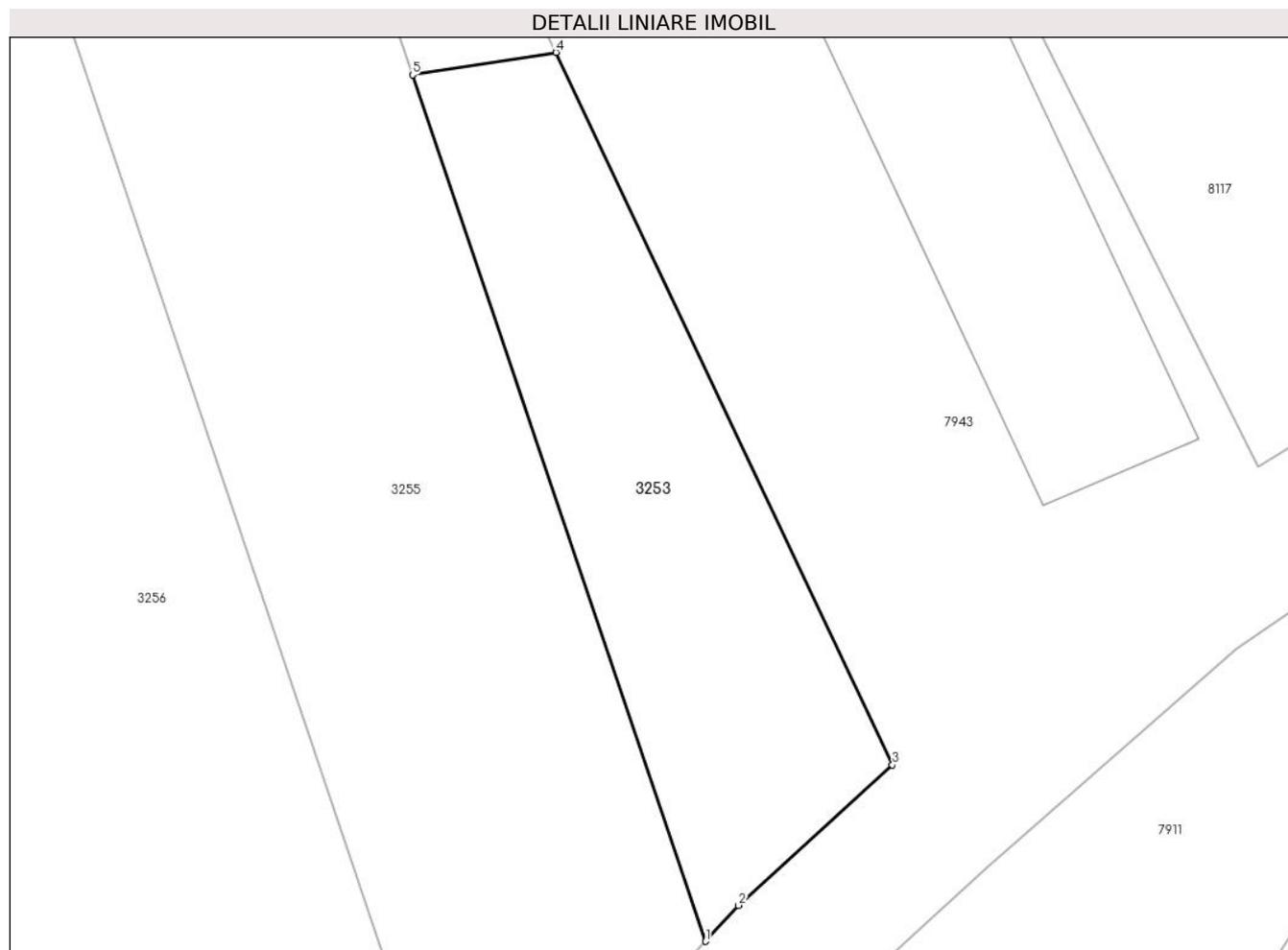
Inscrieri privind dezmembramintele dreptului de proprietate, drepturi reale de garanție și sarcini	Referințe
NU SUNT	

Anexa Nr. 1 La Partea I

Teren

Nr cadastral	Suprafața (mp)*	Observații / Referințe
	600	

* Suprafața este determinată în planul de proiecție Stereo 70.



Date referitoare la teren

Crt	Categorie folosință	Intravilan	Suprafața (mp)	Tarla	Parcelă	Nr. topo	Observații / Referințe
1	arabil	NU	600	-	-	-	

Lungime Segmente

1) Valorile lungimilor segmentelor sunt obținute din proiecție în plan.

Punct început	X / Y	Punct sfârșit	X / Y	Lungime segment (** (m)
1	396.703,358 542.516,003	2	396.705,361 542.518,206	2.977
2	396.705,361 542.518,206	3	396.714,706 542.526,807	12.701
3	396.714,706 542.526,807	4	396.694,263 542.570,429	48.175
4	396.694,263 542.570,429	5	396.685,536 542.569,053	8.835
5	396.685,536 542.569,053	1	396.703,358 542.516,003	55.963

**** Lungimile segmentelor sunt determinate în planul de proiecție Stereo 70 și sunt rotunjite la 1 milimetru.**

***** Distanța dintre puncte este formată din segmente cumulate ce sunt mai mici decât valoarea 1 milimetru.**

**DATE DESPRE IMOBILUL NR. 3254**

Oficiul de Cadastru și Publicitate Imobiliară ALBA
Biroul de Cadastru și Publicitate Imobiliară Aiud

A. Partea I. Descrierea imobilului

TEREN Extravilan

Adresa: Jud. Alba

Nr. Crt	Nr cadastral Nr. topografic	Suprafața* (mp)	Observații / Referințe
A1		2.700	Sector cadastral:48 Teren neimprejmuit;

B. Partea II. Proprietari și acte

Inscrieri privitoare la dreptul de proprietate și alte drepturi reale	Referințe
1 / 01/01/2022	
Act Administrativ nr. 14185/1439, din 02/06/2011 emis de CJPSDPAT ALBA;	
B1	A1
Intabulare, drept de PROPRIETATE, dobandit prin Reconstituire, cota actuala 1/1	
1) DORIANI S MARIOARA	

C. Partea III. SARCINI .

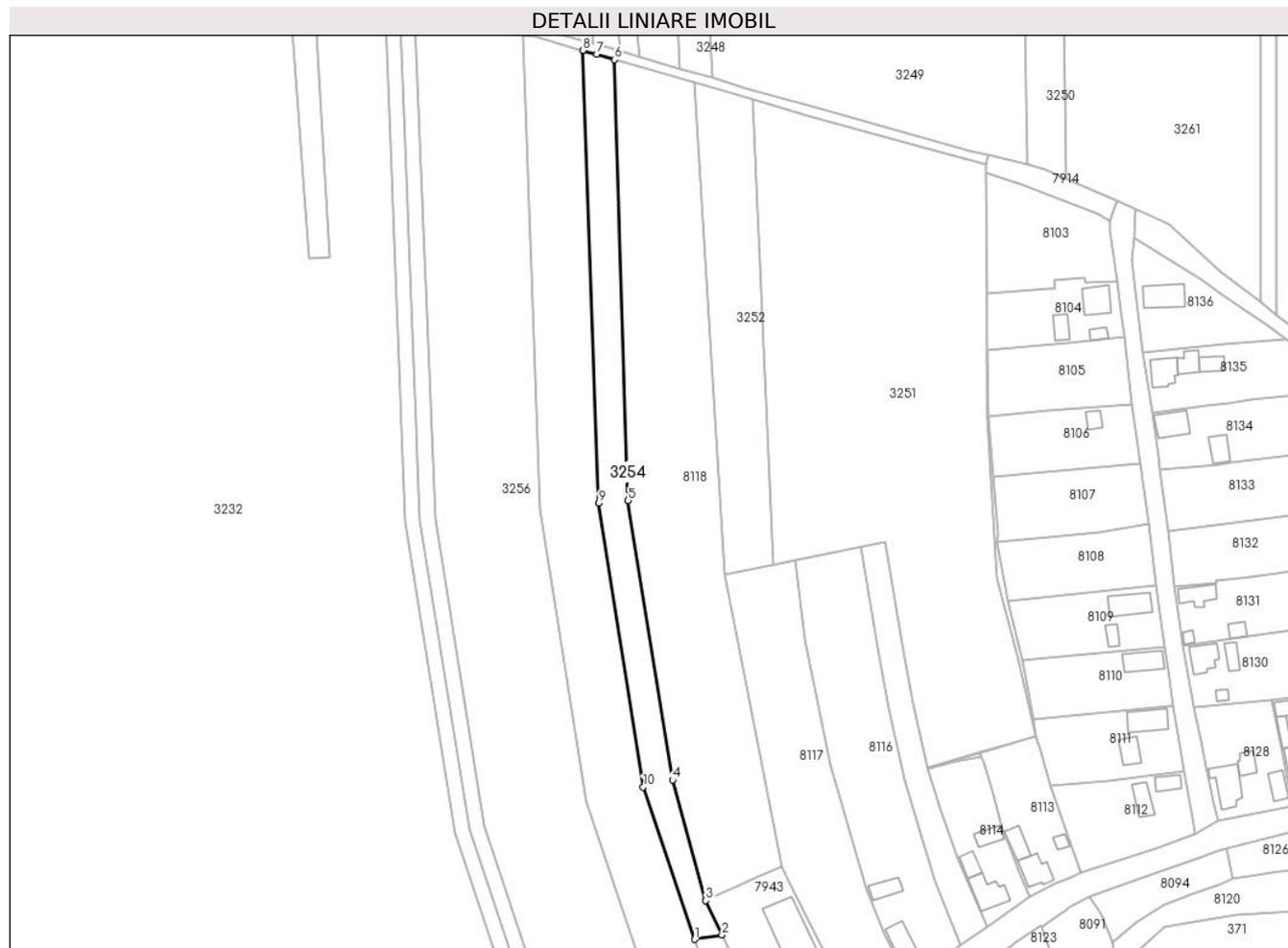
Inscrieri privind dezmembramintele dreptului de proprietate, drepturi reale de garanție și sarcini	Referințe
NU SUNT	

Anexa Nr. 1 La Partea I

Teren

Nr cadastral	Suprafața (mp)*	Observații / Referințe
	2.700	

* Suprafața este determinată în planul de proiecție Stereo 70.



Date referitoare la teren

Crt	Categorie folosință	Intravilan	Suprafața (mp)	Tarla	Parcelă	Nr. topo	Observații / Referințe
1	arabil	NU	2.700	-	2598/8/1/1	-	

Lungime Segmente

1) Valorile lungimilor segmentelor sunt obținute din proiecție în plan.

Punct început	X / Y	Punct sfârșit	X / Y	Lungime segment (** (m)
1	396.685,536 542.569,053	2	396.694,263 542.570,429	8.835
2	396.694,263 542.570,429	3	396.689,101 542.581,445	12.165
3	396.689,101 542.581,445	4	396.678,496 542.620,159	40.14
4	396.678,496 542.620,159	5	396.664,345 542.709,879	90.829
5	396.664,345 542.709,879	6	396.660,038 542.851,325	141.511

Punct început	X / Y	Punct sfârșit	X / Y	Lungime segment (** (m)
6	396.660,038 542.851,325	7	396.654,296 542.852,991	5.978
7	396.654,296 542.852,991	8	396.649,931 542.854,257	4.545
8	396.649,931 542.854,257	9	396.654,924 542.708,988	145.355
9	396.654,924 542.708,988	10	396.669,135 542.617,874	92.215
10	396.669,135 542.617,874	1	396.685,536 542.569,053	51.503

** Lungimile segmentelor sunt determinate în planul de proiecție Stereo 70 și sunt rotunjite la 1 milimetru.

*** Distanța dintre puncte este formată din segmente cumulate ce sunt mai mici decât valoarea 1 milimetru.

**DATE DESPRE IMOBILUL NR. 3255**

Oficiul de Cadastru și Publicitate Imobiliară ALBA
Biroul de Cadastru și Publicitate Imobiliară Aiud

A. Partea I. Descrierea imobilului

TEREN Extravilan

Adresa: Jud. Alba

Nr. Crt	Nr cadastral Nr. topografic	Suprafața* (mp)	Observații / Referințe
A1	70764	6.702	Sector cadastral:48 Teren neimprejmuit;

B. Partea II. Proprietari și acte

Inscrieri privitoare la dreptul de proprietate și alte drepturi reale		Referințe
9664 / 11/07/2014		
Act Notarial nr. contract de donație aut nr 1636, din 10/07/2014 emis de KARACSONY MARTON ATTILA;		
B3	Intabulare, drept de PROPRIETATEcu titlu donație, dobandit prin Conventie, cota actuala 1/1 1) CHEȘCHEȘ TRAIAN SEBASTIAN	A1

C. Partea III. SARCINI .

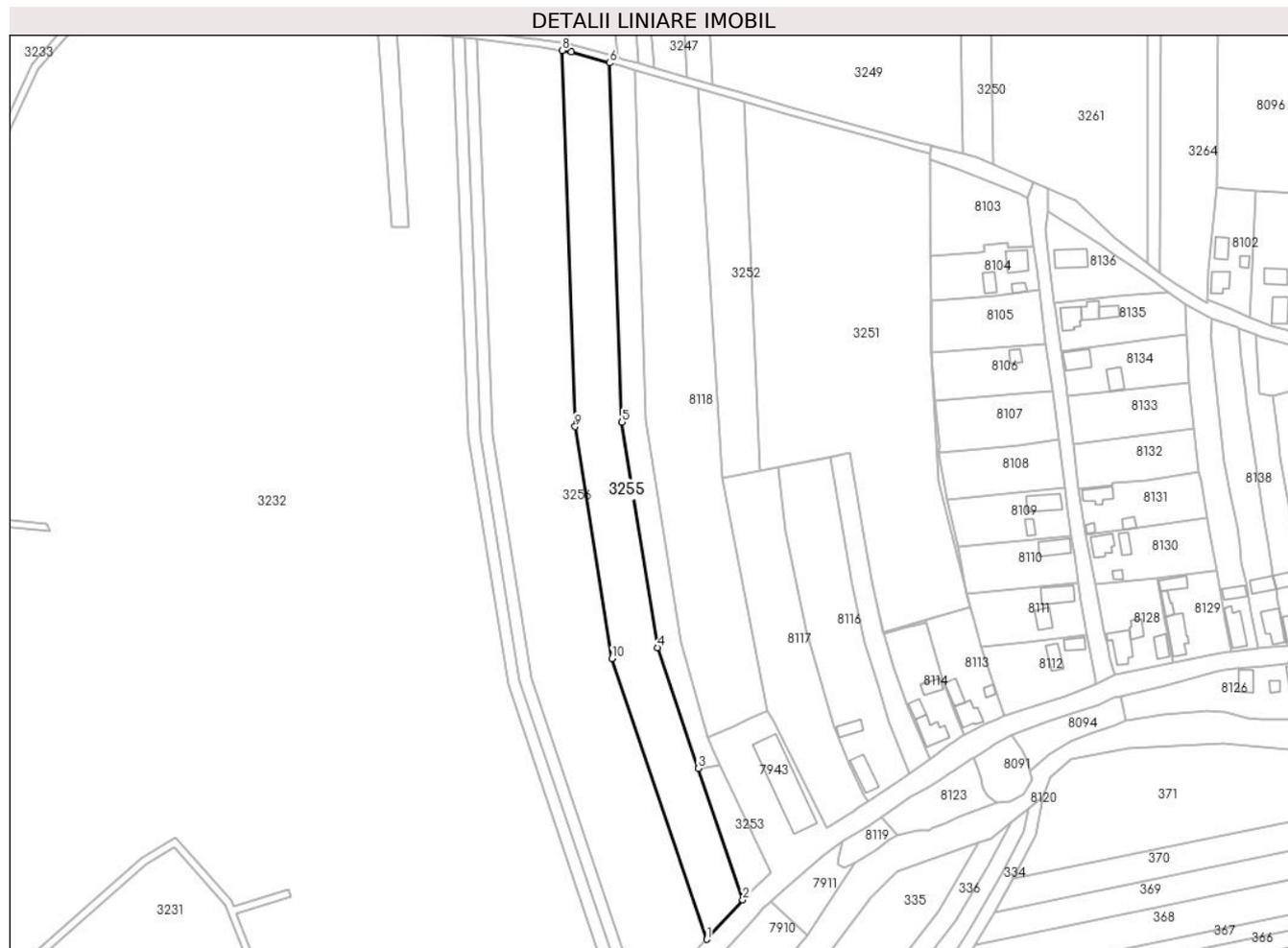
Inscrieri privind dezmembramintele dreptului de proprietate, drepturi reale de garanție și sarcini	Referințe
NU SUNT	

Anexa Nr. 1 La Partea I

Teren

Nr cadastral	Suprafața (mp)*	Observații / Referințe
70764	6.702	

* Suprafața este determinată în planul de proiecție Stereo 70.



Date referitoare la teren

Crt	Categorie folosință	Intravilan	Suprafața (mp)	Tarla	Parcelă	Nr. topo	Observații / Referințe
1	arabil	NU	6.702	-	2598/8/2	-	

Lungime Segmente

1) Valorile lungimilor segmentelor sunt obținute din proiecție în plan.

Punct început	X / Y	Punct sfârșit	X / Y	Lungime segment (** (m)
1	396.688,82 542.500,015	2	396.703,358 542.516,003	21.61
2	396.703,358 542.516,003	3	396.685,536 542.569,053	55.963
3	396.685,536 542.569,053	4	396.669,135 542.617,874	51.503
4	396.669,135 542.617,874	5	396.654,924 542.708,988	92.215
5	396.654,924 542.708,988	6	396.649,931 542.854,257	145.355

Punct început	X / Y	Punct sfârșit	X / Y	Lungime segment (** (m)
6	396.649,931 542.854,257	7	396.634,57 542.858,714	15.994
7	396.634,57 542.858,714	8	396.630,888 542.859,252	3.721
8	396.630,888 542.859,252	9	396.636,115 542.707,191	152.152
9	396.636,115 542.707,191	10	396.650,878 542.613,416	94.93
10	396.650,878 542.613,416	1	396.688,82 542.500,015	119.58

** Lungimile segmentelor sunt determinate în planul de proiecție Stereo 70 și sunt rotunjite la 1 milimetru.

*** Distanța dintre puncte este formată din segmente cumulate ce sunt mai mici decât valoarea 1 milimetru.

**DATE DESPRE IMOBILUL NR. 3256**

Oficiul de Cadastru și Publicitate Imobiliară ALBA
Biroul de Cadastru și Publicitate Imobiliară Aiud

A. Partea I. Descrierea imobilului

TEREN Extravilan

Adresa: Jud. Alba

Nr. Crt	Nr cadastral Nr. topografic	Suprafața* (mp)	Observații / Referințe
A1		12.857	Sector cadastral:48 Teren neimprejmuit;

B. Partea II. Proprietari și acte

Inscrieri privitoare la dreptul de proprietate și alte drepturi reale		Referințe
1 / 01/01/2022		
Act Normativ nr. 7, din 13/03/1996 emis de PARLAMENT;		
B1	Inscrierea provizorie, drept de PROPRIETATE, dobandit prin Lege, cota actuala 1/1 1) UAT MIRASLAU, CIF:4562214	A1

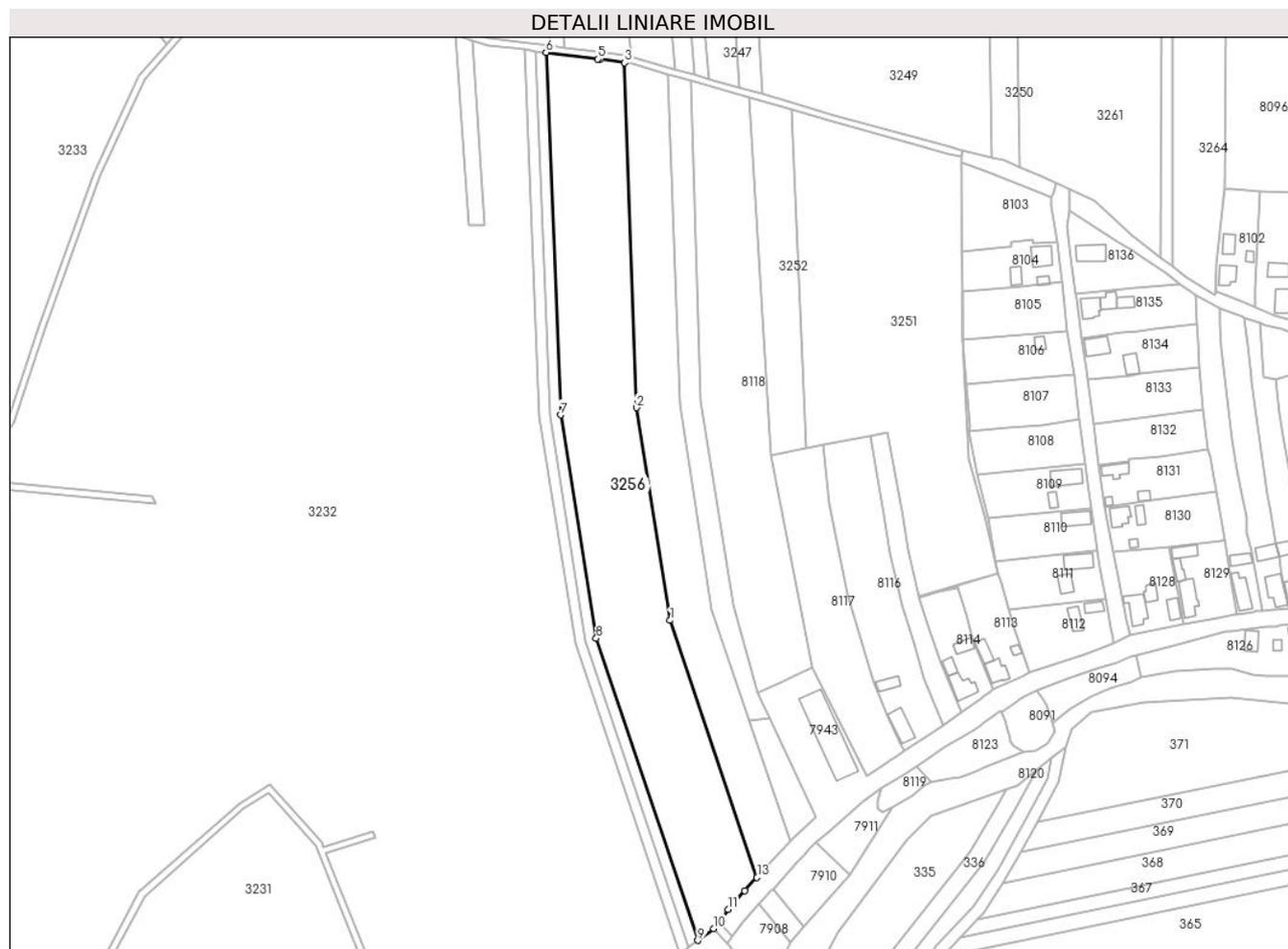
C. Partea III. SARCINI .

Inscrieri privind dezmembramintele dreptului de proprietate, drepturi reale de garanție și sarcini	Referințe
NU SUNT	

Teren

Nr cadastral	Suprafața (mp)*	Observații / Referințe
	12.857	

* Suprafața este determinată în planul de proiecție Stereo 70.



Date referitoare la teren

Crt	Categorie folosință	Intra vilan	Suprafața (mp)	Tarla	Parcelă	Nr. topo	Observații / Referințe
1	arabil	NU	12.857	-	-	-	

Lungime Segmente

1) Valorile lungimilor segmentelor sunt obținute din proiecție în plan.

Punct început	X / Y	Punct sfârșit	X / Y	Lungime segment (** (m)
1	396.650,878 542.613,416	2	396.636,115 542.707,191	94.93
2	396.636,115 542.707,191	3	396.630,888 542.859,252	152.152
3	396.630,888 542.859,252	4	396.620,324 542.860,798	10.677
4	396.620,324 542.860,798	5	396.619,101 542.860,954	1.232
5	396.619,101 542.860,954	6	396.596,499 542.863,829	22.784

Punct început	X / Y	Punct sfârșit	X / Y	Lungime segment (** (m)
6	396.596,499 542.863,829	7	396.602,851 542.703,963	159.992
7	396.602,851 542.703,963	8	396.618,475 542.605,501	99.694
8	396.618,475 542.605,501	9	396.662,967 542.472,34	140.397
9	396.662,967 542.472,34	10	396.669,854 542.477,545	8.633
10	396.669,854 542.477,545	11	396.676,129 542.486,058	10.576
11	396.676,129 542.486,058	12	396.683,557 542.494,226	11.04
12	396.683,557 542.494,226	13	396.688,82 542.500,015	7.824
13	396.688,82 542.500,015	1	396.650,878 542.613,416	119.58

** Lungimile segmentelor sunt determinate în planul de proiecție Stereo 70 și sunt rotunjite la 1 milimetru.

*** Distanța dintre puncte este formată din segmente cumulate ce sunt mai mici decât valoarea 1 milimetru.

**DATE DESPRE IMOBILUL NR. 3257**

Oficiul de Cadastru și Publicitate Imobiliară ALBA
Biroul de Cadastru și Publicitate Imobiliară Aiud

A. Partea I. Descrierea imobilului

TEREN Extravilan

Adresa: Jud. Alba

Nr. Crt	Nr cadastral Nr. topografic	Suprafața* (mp)	Observații / Referințe
A1		1.905	Sector cadastral:48 Teren neimprejmuit;

B. Partea II. Proprietari și acte

Inscrieri privitoare la dreptul de proprietate și alte drepturi reale	Referințe
1 / 01/01/2022	
Act Administrativ nr. 11402/1070, din 30/11/2002 emis de CJPSDPAT ALBA;	
B1	A1
Intabulare, drept de PROPRIETATE, dobandit prin Reconstituire, cota actuala 1/1 1) BRAD G NICOLAE	

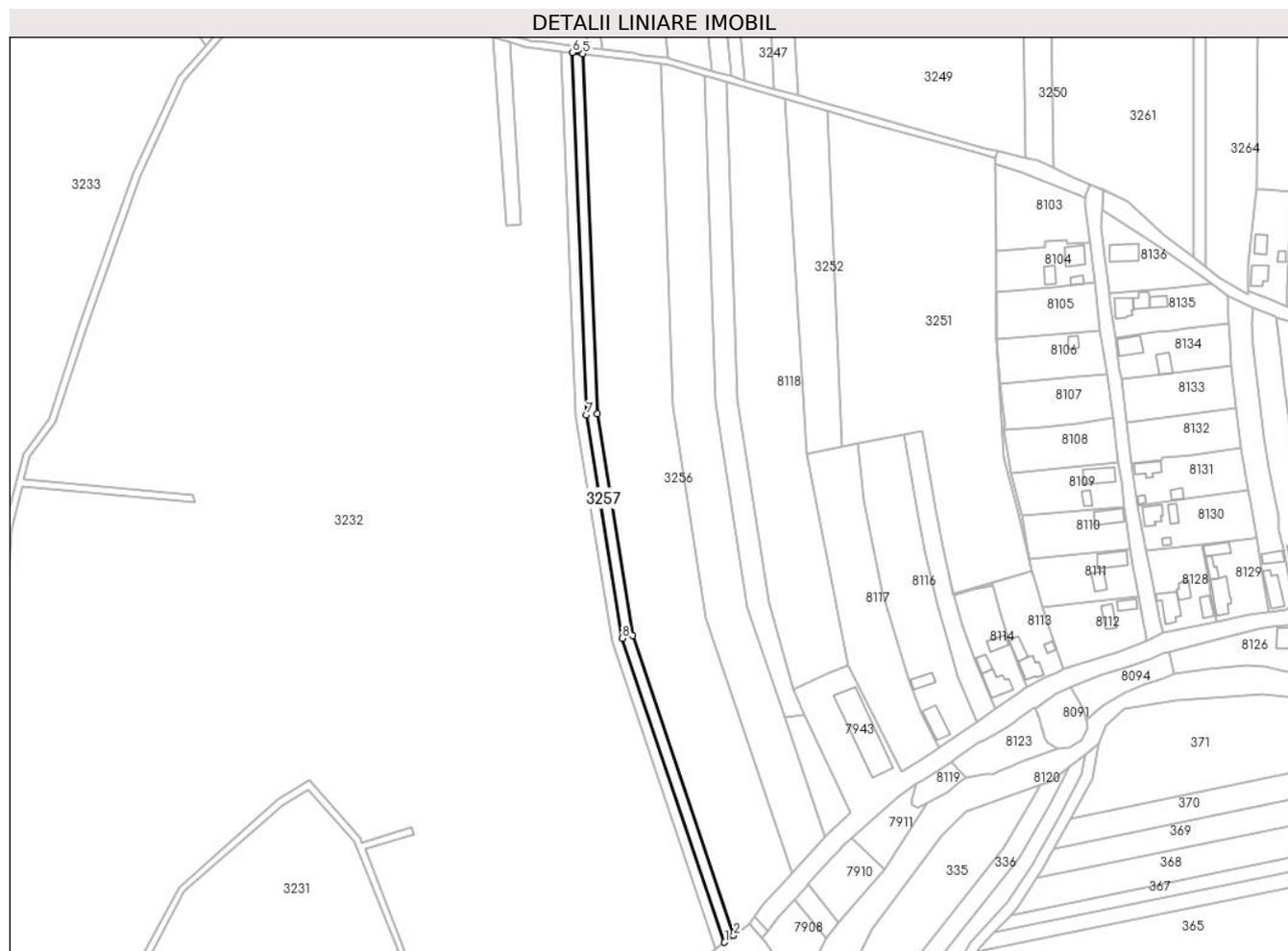
C. Partea III. SARCINI .

Inscrieri privind dezmembramintele dreptului de proprietate, drepturi reale de garanție și sarcini	Referințe
NU SUNT	

Teren

Nr cadastral	Suprafața (mp)*	Observații / Referințe
	1.905	

* Suprafața este determinată în planul de proiecție Stereo 70.



Date referitoare la teren

Crt	Categorie folosință	Intravilan	Suprafața (mp)	Tarla	Parcelă	Nr. topo	Observații / Referințe
1	arabil	NU	1.905	-	2598/12	-	

Lungime Segmente

1) Valorile lungimilor segmentelor sunt obținute din proiecție în plan.

Punct început	X / Y	Punct sfârșit	X / Y	Lungime segment (** (m)
1	396.658,977 542.469,324	2	396.662,967 542.472,34	5.001
2	396.662,967 542.472,34	3	396.618,475 542.605,501	140.397
3	396.618,475 542.605,501	4	396.602,851 542.703,963	99.694
4	396.602,851 542.703,963	5	396.596,499 542.863,829	159.992
5	396.596,499 542.863,829	6	396.591,731 542.864,436	4.806

Punct început	X / Y	Punct sfârșit	X / Y	Lungime segment (** (m)
6	396.591,731 542.864,436	7	396.598,126 542.703,496	161.067
7	396.598,126 542.703,496	8	396.613,855 542.604,371	100.366
8	396.613,855 542.604,371	1	396.658,977 542.469,324	142.385

** Lungimile segmentelor sunt determinate în planul de proiecție Stereo 70 și sunt rotunjite la 1 milimetru.

*** Distanța dintre puncte este formată din segmente cumulate ce sunt mai mici decât valoarea 1 milimetru.

**DATE DESPRE IMOBILUL NR. 3258**

Oficiul de Cadastru și Publicitate Imobiliară ALBA
Biroul de Cadastru și Publicitate Imobiliară Aiud

A. Partea I. Descrierea imobilului

TEREN Extravilan

Adresa: Jud. Alba

Nr. Crt	Nr cadastral Nr. topografic	Suprafața* (mp)	Observații / Referințe
A1		1.905	Sector cadastral:48 Teren neimprejmuit;

B. Partea II. Proprietari și acte

Inscrieri privitoare la dreptul de proprietate și alte drepturi reale	Referințe
1 / 01/01/2022	
Act Administrativ nr. 14185/1422, din 09/06/2009 emis de CJPSDPAT ALBA;	
B1	A1
Intabulare, drept de PROPRIETATE, dobandit prin Reconstituire, cota actuala 1/1 1) MAN TRAIAN	

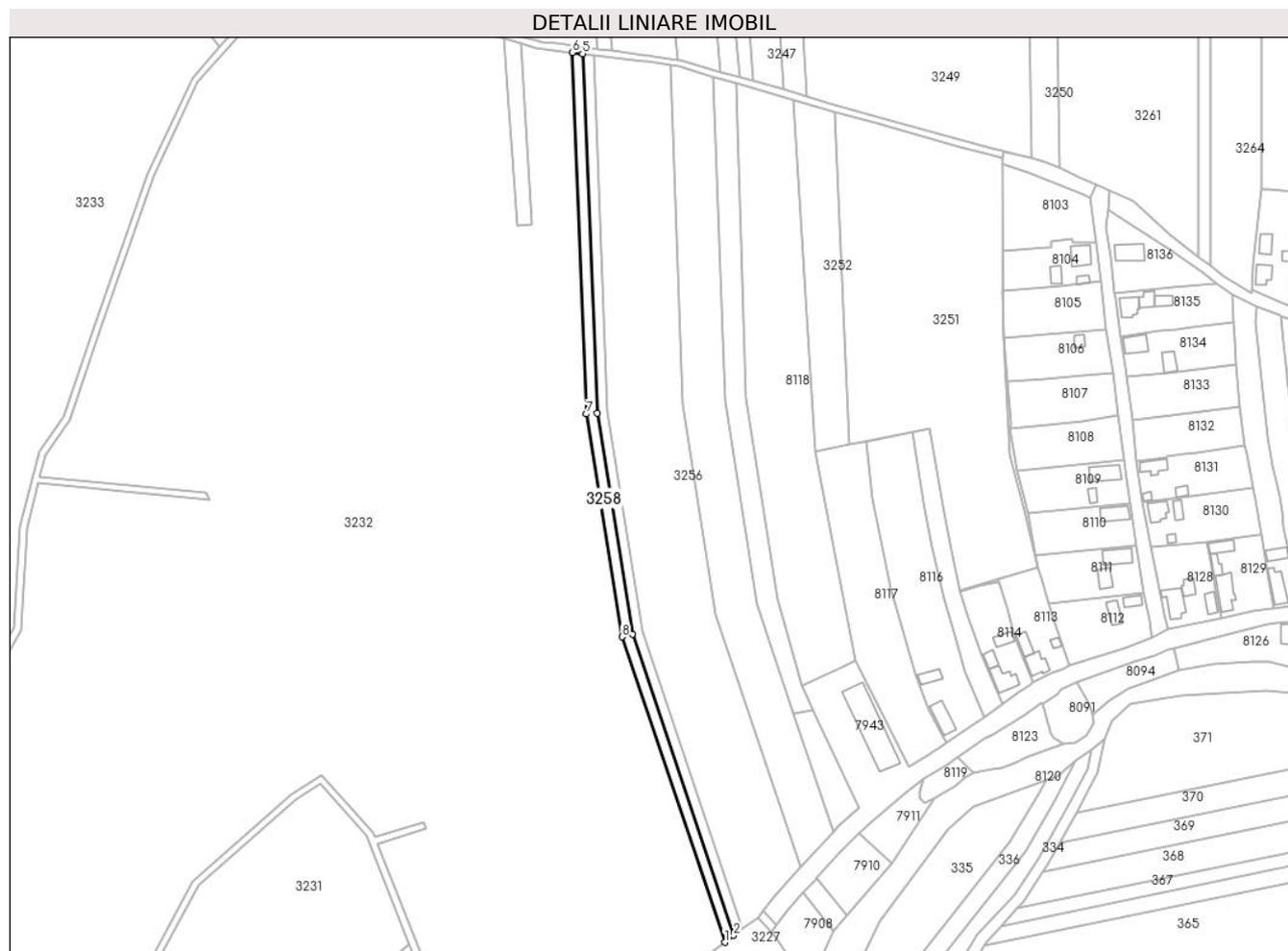
C. Partea III. SARCINI .

Inscrieri privind dezmembramintele dreptului de proprietate, drepturi reale de garanție și sarcini	Referințe
NU SUNT	

Teren

Nr cadastral	Suprafața (mp)*	Observații / Referințe
	1.905	

* Suprafața este determinată în planul de proiecție Stereo 70.



Date referitoare la teren

Crt	Categorie folosință	Intravilan	Suprafața (mp)	Tarla	Parcelă	Nr. topo	Observații / Referințe
1	arabil	NU	1.905	-	2598/13	-	

Lungime Segmente

1) Valorile lungimilor segmentelor sunt obținute din proiecție în plan.

Punct început	X / Y	Punct sfârșit	X / Y	Lungime segment (** (m)
1	396.655,004 542.466,322	2	396.658,977 542.469,324	4.98
2	396.658,977 542.469,324	3	396.613,855 542.604,371	142.385
3	396.613,855 542.604,371	4	396.598,126 542.703,496	100.366
4	396.598,126 542.703,496	5	396.591,731 542.864,436	161.067
5	396.591,731 542.864,436	6	396.587,023 542.865,035	4.746

Punct început	X / Y	Punct sfârșit	X / Y	Lungime segment (** (m)
6	396.587,023 542.865,035	7	396.593,46 542.703,035	162.128
7	396.593,46 542.703,035	8	396.609,265 542.603,248	101.031
8	396.609,265 542.603,248	1	396.655,004 542.466,322	144.364

** Lungimile segmentelor sunt determinate în planul de proiecție Stereo 70 și sunt rotunjite la 1 milimetru.

*** Distanța dintre puncte este formată din segmente cumulate ce sunt mai mici decât valoarea 1 milimetru.

**DATE DESPRE IMOBILUL NR. 3260**

Oficiul de Cadastru și Publicitate Imobiliară ALBA
Biroul de Cadastru și Publicitate Imobiliară Aiud

A. Partea I. Descrierea imobilului

TEREN Extravilan

Adresa: Jud. Alba

Nr. Crt	Nr cadastral Nr. topografic	Suprafața* (mp)	Observații / Referințe
A1		593	Sector cadastral:48 Teren neimprijmit;

B. Partea II. Proprietari și acte

Inscrieri privitoare la dreptul de proprietate și alte drepturi reale		Referințe
1 / 01/01/2022		
Act Administrativ nr. 14113/1305, din 03/06/2005 emis de CJPSDPAT ALBA;		
B1	Intabulare, drept de PROPRIETATE, dobandit prin Reconstituire, cota actuala 1/1 1) CAMPIAN SILVIA 2) CAMPIAN VASILE 3) MUNTEAN MARIA 4) CAMPIAN GABRIELA	A1

C. Partea III. SARCINI .

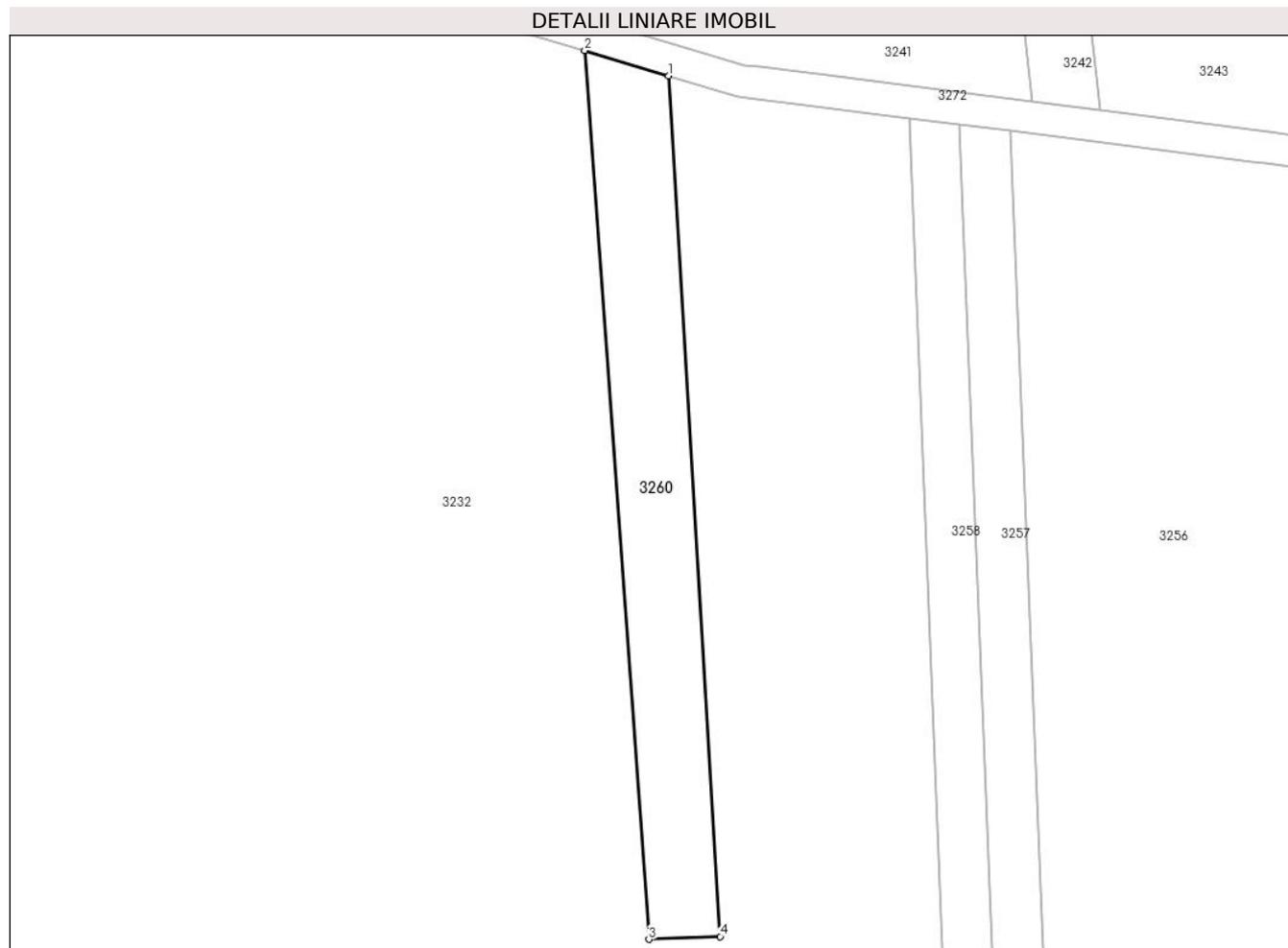
Inscrieri privind dezmembramintele dreptului de proprietate, drepturi reale de garanție și sarcini	Referințe
NU SUNT	

Anexa Nr. 1 La Partea I

Teren

Nr cadastral	Suprafața (mp)*	Observații / Referințe
	593	

* Suprafața este determinată în planul de proiecție Stereo 70.



Date referitoare la teren

Crt	Categorie folosință	Intravilan	Suprafața (mp)	Tarla	Parcelă	Nr. topo	Observații / Referințe
1	arabil	NU	593	-	2598/20	-	

Lungime Segmente

1) Valorile lungimilor segmentelor sunt obținute din proiecție în plan.

Punct început	X / Y	Punct sfârșit	X / Y	Lungime segment (** (m)
1	396.564,553 542.869,022	2	396.556,701 542.871,397	8.204
2	396.556,701 542.871,397	3	396.562,696 542.787,655	83.956
3	396.562,696 542.787,655	4	396.569,371 542.787,918	6.68
4	396.569,371 542.787,918	1	396.564,553 542.869,022	81.248

** Lungimile segmentelor sunt determinate în planul de proiecție Stereo 70 și sunt rotunjite la 1 milimetru.

***** Distanţa dintre puncte este formată din segmente cumulate ce sunt mai mici decât valoarea 1 milimetru.**

**DATE DESPRE IMOBILUL NR. 3261**

Oficiul de Cadastru și Publicitate Imobiliară ALBA
Biroul de Cadastru și Publicitate Imobiliară Aiud

A. Partea I. Descrierea imobilului

TEREN Extravilan

Adresa: Jud. Alba

Nr. Crt	Nr cadastral Nr. topografic	Suprafața* (mp)	Observații / Referințe
A1		18.082	Sector cadastral:48 Teren neimprejmuit;

B. Partea II. Proprietari și acte

Inscrieri privitoare la dreptul de proprietate și alte drepturi reale		Referințe
1 / 01/01/2022		
Act Normativ nr. 7, din 13/03/1996 emis de PARLAMENT;		
B1	Inscrierea provizorie, drept de PROPRIETATE, dobandit prin Lege, cota actuala 1/1 1) UAT MIRASLAU, CIF:4562214	A1

C. Partea III. SARCINI .

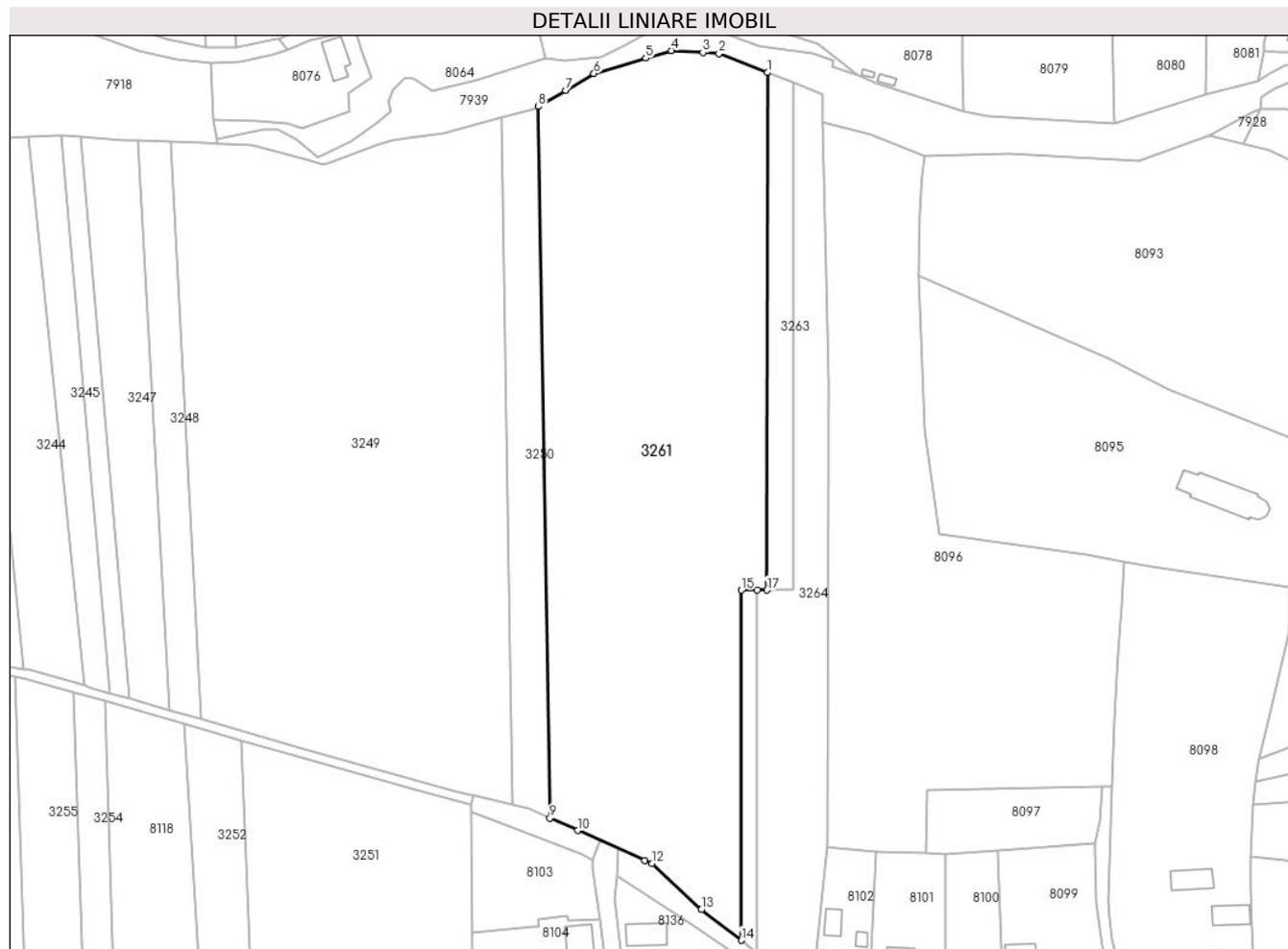
Inscrieri privind dezmembramintele dreptului de proprietate, drepturi reale de garanție și sarcini	Referințe
NU SUNT	

Anexa Nr. 1 La Partea I

Teren

Nr cadastral	Suprafața (mp)*	Observații / Referințe
	18.082	

* Suprafața este determinată în planul de proiecție Stereo 70.



Date referitoare la teren

Crt	Categorie folosință	Intra vilan	Suprafața (mp)	Tarla	Parcelă	Nr. topo	Observații / Referințe
1	arabil	NU	18.082	-	-	-	

Lungime Segmente

1) Valorile lungimilor segmentelor sunt obținute din proiecție în plan.

Punct început	X / Y	Punct sfârșit	X / Y	Lungime segment (** (m)
1	396.874,19 543.055,968	2	396.858,521 543.062,213	16.867
2	396.858,521 543.062,213	3	396.853,312 543.062,526	5.218
3	396.853,312 543.062,526	4	396.843,111 543.063,138	10.22
4	396.843,111 543.063,138	5	396.834,828 543.060,662	8.645
5	396.834,828 543.060,662	6	396.818,085 543.055,657	17.475

Punct început	X / Y	Punct sfârşit	X / Y	Lungime segment (** (m)
6	396.818,085 543.055,657	7	396.808,935 543.050,181	10.664
7	396.808,935 543.050,181	8	396.800,135 543.044,914	10.255
8	396.800,135 543.044,914	9	396.803,888 542.813,186	231.759
9	396.803,888 542.813,186	10	396.812,838 542.809,199	9.797
10	396.812,838 542.809,199	11	396.834,555 542.799,525	23.774
11	396.834,555 542.799,525	12	396.836,855 542.798,5	2.518
12	396.836,855 542.798,5	13	396.852,833 542.783,419	21.971
13	396.852,833 542.783,419	14	396.865,665 542.773,445	16.252
14	396.865,665 542.773,445	15	396.865,784 542.887,482	114.037
15	396.865,784 542.887,482	16	396.870,955 542.887,476	5.171
16	396.870,955 542.887,476	17	396.874,013 542.887,473	3.059
17	396.874,013 542.887,473	1	396.874,19 543.055,968	168.495

** Lungimile segmentelor sunt determinate în planul de proiecţie Stereo 70 şi sunt rotunjite la 1 milimetru.

*** Distanţa dintre puncte este formată din segmente cumulate ce sunt mai mici decât valoarea 1 milimetru.

**DATE DESPRE IMOBILUL NR. 3262**

Oficiul de Cadastru și Publicitate Imobiliară ALBA
Biroul de Cadastru și Publicitate Imobiliară Aiud

A. Partea I. Descrierea imobilului

TEREN Extravilan

Adresa: Jud. Alba

Nr. Crt	Nr cadastral Nr. topografic	Suprafața* (mp)	Observații / Referințe
A1		600	Sector cadastral:48 Teren neimpregmuit;

B. Partea II. Proprietari și acte

Inscrieri privitoare la dreptul de proprietate și alte drepturi reale	Referințe
1 / 01/01/2022	
Act Administrativ nr. 11402/1282, din 07/03/2005 emis de CJPSDPAT ALBA;	
B1	A1
Intabulare, drept de PROPRIETATE, dobandit prin Reconstituire, cota actuala 1/1	
1) OANA N NICOLAE	

C. Partea III. SARCINI .

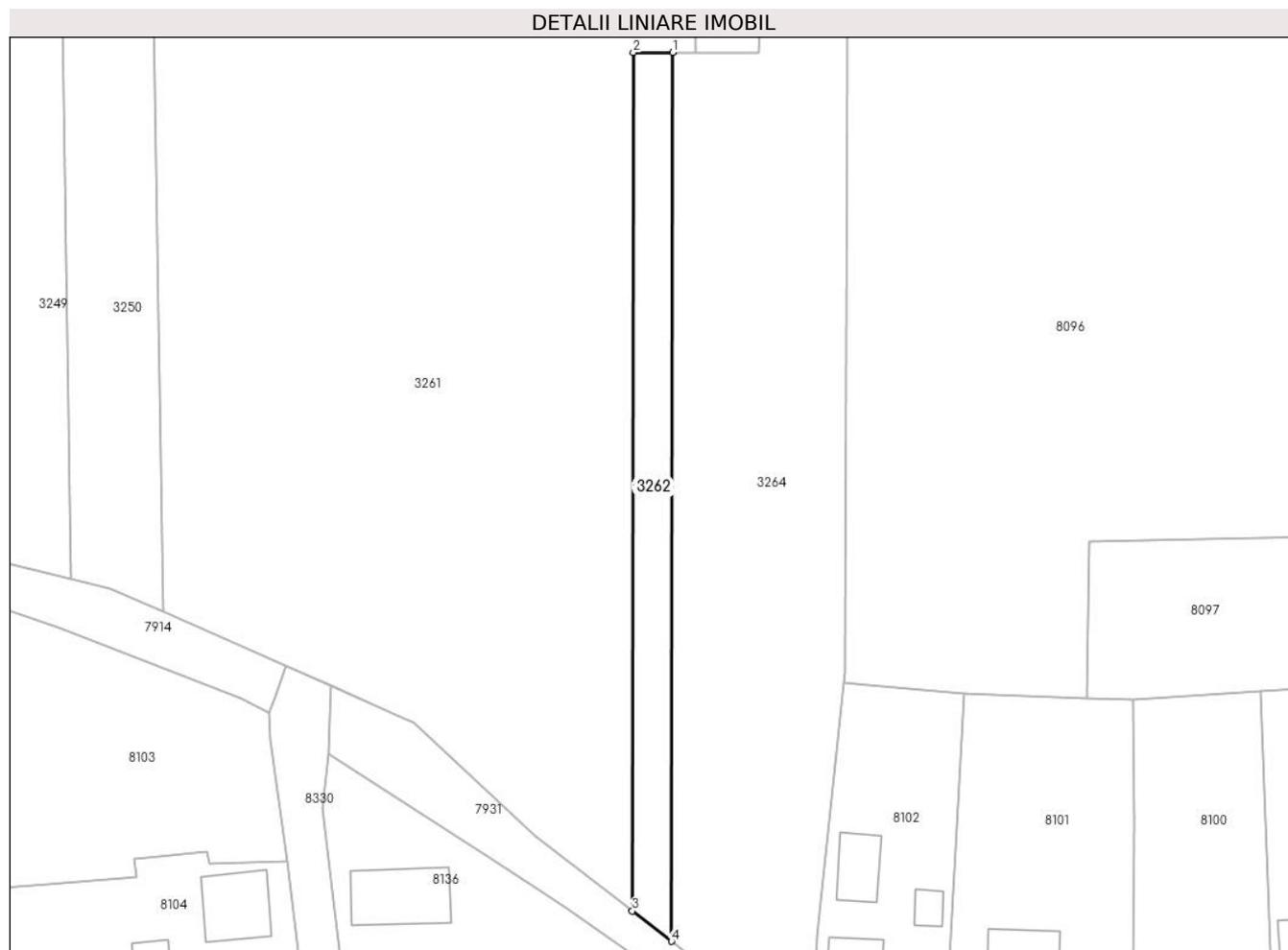
Inscrieri privind dezmembramintele dreptului de proprietate, drepturi reale de garanție și sarcini	Referințe
NU SUNT	

Anexa Nr. 1 La Partea I

Teren

Nr cadastral	Suprafața (mp)*	Observații / Referințe
	600	

* Suprafața este determinată în planul de proiecție Stereo 70.



Date referitoare la teren

Crt	Categorie folosință	Intravilan	Suprafața (mp)	Tarla	Parcelă	Nr. topo	Observații / Referințe
1	arabil	NU	600	-	2563/1	-	

Lungime Segmente

1) Valorile lungimilor segmentelor sunt obținute din proiecție în plan.

Punct început	X / Y	Punct sfârșit	X / Y	Lungime segment (** (m)
1	396.870,955 542.887,476	2	396.865,784 542.887,482	5.171
2	396.865,784 542.887,482	3	396.865,665 542.773,445	114.037
3	396.865,665 542.773,445	4	396.870,831 542.769,43	6.543
4	396.870,831 542.769,43	1	396.870,955 542.887,476	118.047

** Lungimile segmentelor sunt determinate în planul de proiecție Stereo 70 și sunt rotunjite la 1 milimetru.

***** Distanţa dintre puncte este formată din segmente cumulate ce sunt mai mici decât valoarea 1 milimetru.**

**DATE DESPRE IMOBILUL NR. 3263**

Oficiul de Cadastru și Publicitate Imobiliară ALBA
Biroul de Cadastru și Publicitate Imobiliară Aiud

A. Partea I. Descrierea imobilului

TEREN Extravilan

Adresa: Jud. Alba

Nr. Crt	Nr cadastral Nr. topografic	Suprafața* (mp)	Observații / Referințe
A1		1.400	Sector cadastral:48 Teren neimprejmuit;

B. Partea II. Proprietari și acte

Inscrieri privitoare la dreptul de proprietate și alte drepturi reale	Referințe
1 / 01/01/2022	
Act Administrativ nr. 14113/1293, din 06/04/2005 emis de CJPSDPAT ALBA;	
B1	A1
Intabulare, drept de PROPRIETATE, dobandit prin Reconstituire, cota actuala 1/1	
1) SOSA VIOREL	

C. Partea III. SARCINI .

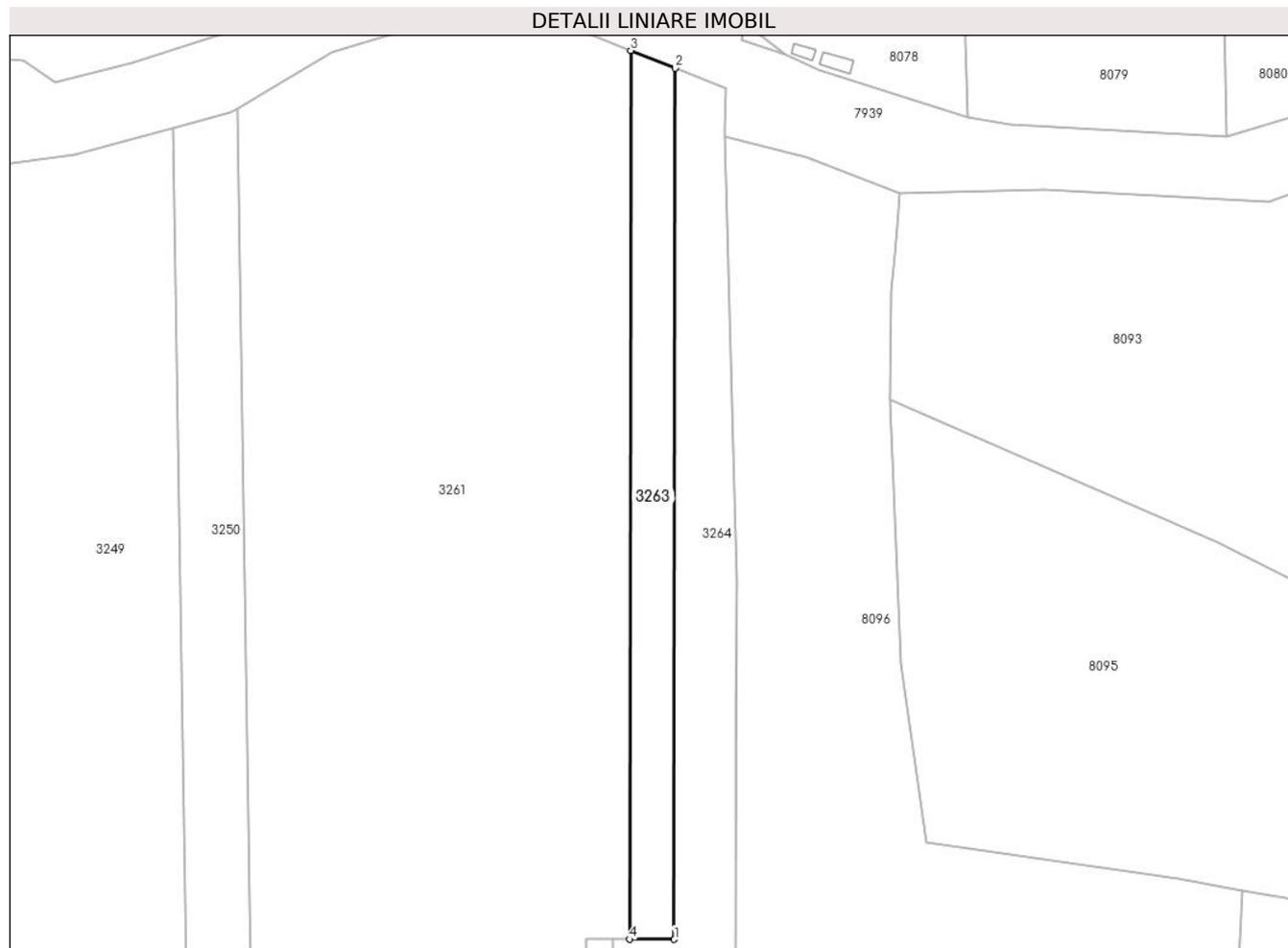
Inscrieri privind dezmembramintele dreptului de proprietate, drepturi reale de garanție și sarcini	Referințe
NU SUNT	

Anexa Nr. 1 La Partea I

Teren

Nr cadastral	Suprafața (mp)*	Observații / Referințe
	1.400	

* Suprafața este determinată în planul de proiecție Stereo 70.



Date referitoare la teren

Crt	Categorie folosință	Intravilan	Suprafața (mp)	Tarla	Parcelă	Nr. topo	Observații / Referințe
1	arabil	NU	1.400	-	2565/1/2	-	

Lungime Segmente

1) Valorile lungimilor segmentelor sunt obținute din proiecție în plan.

Punct început	X / Y	Punct sfârșit	X / Y	Lungime segment (** (m)
1	396.882,405 542.887,464	2	396.882,578 543.052,625	165.16
2	396.882,578 543.052,625	3	396.874,19 543.055,968	9.03
3	396.874,19 543.055,968	4	396.874,013 542.887,473	168.495
4	396.874,013 542.887,473	1	396.882,405 542.887,464	8.392

** Lungimile segmentelor sunt determinate în planul de proiecție Stereo 70 și sunt rotunjite la 1 milimetru.

***** Distanţa dintre puncte este formată din segmente cumulate ce sunt mai mici decât valoarea 1 milimetru.**

**DATE DESPRE IMOBILUL NR. 3264**

Oficiul de Cadastru și Publicitate Imobiliară ALBA
Biroul de Cadastru și Publicitate Imobiliară Aiud

A. Partea I. Descrierea imobilului

TEREN Extravilan

Adresa: Jud. Alba

Nr. Crt	Nr cadastral Nr. topografic	Suprafața* (mp)	Observații / Referințe
A1		4.543	Sector cadastral:48 Teren neimprejmuit;

B. Partea II. Proprietari și acte

Inscrieri privitoare la dreptul de proprietate și alte drepturi reale		Referințe
1 / 01/01/2022		
Act Normativ nr. 7, din 13/03/1996 emis de PARLAMENT;		
B1	Inscrierea provizorie, drept de PROPRIETATE, dobandit prin Lege, cota actuala 1/1 1) UAT MIRASLAU, CIF:4562214	A1

C. Partea III. SARCINI .

Inscrieri privind dezmembramintele dreptului de proprietate, drepturi reale de garanție și sarcini	Referințe
NU SUNT	

Teren

Nr cadastral	Suprafața (mp)*	Observații / Referințe
	4.543	

* Suprafața este determinată în planul de proiecție Stereo 70.



Date referitoare la teren

Crt	Categorie folosință	Intra vilan	Suprafața (mp)	Tarla	Parcelă	Nr. topo	Observații / Referințe
1	arabil	NU	4.543	-	-	-	

Lungime Segmente

1) Valorile lungimilor segmentelor sunt obținute din proiecție în plan.

Punct început	X / Y	Punct sfârșit	X / Y	Lungime segment (** (m)
1	396.892,024 543.048,86	2	396.882,578 543.052,625	10.169
2	396.882,578 543.052,625	3	396.882,405 542.887,464	165.16
3	396.882,405 542.887,464	4	396.874,013 542.887,473	8.392
4	396.874,013 542.887,473	5	396.870,955 542.887,476	3.059
5	396.870,955 542.887,476	6	396.870,831 542.769,43	118.047

Punct început	X / Y	Punct sfârșit	X / Y	Lungime segment (** (m)
6	396.870,831 542.769,43	7	396.876,871 542.764,735	7.65
7	396.876,871 542.764,735	8	396.889,644 542.757,017	14.924
8	396.889,644 542.757,017	9	396.890,044 542.770,197	13.186
9	396.890,044 542.770,197	10	396.893,759 542.805,2	35.2
10	396.893,759 542.805,2	11	396.894,124 542.955,555	150.355
11	396.894,124 542.955,555	12	396.891,898 543.041,03	85.504
12	396.891,898 543.041,03	1	396.892,024 543.048,86	7.831

** Lungimile segmentelor sunt determinate în planul de proiecție Stereo 70 și sunt rotunjite la 1 milimetru.

*** Distanța dintre puncte este formată din segmente cumulate ce sunt mai mici decât valoarea 1 milimetru.

**DATE DESPRE IMOBILUL NR. 3271**

Oficiul de Cadastru și Publicitate Imobiliară ALBA
Biroul de Cadastru și Publicitate Imobiliară Aiud

A. Partea I. Descrierea imobilului

TEREN Extravilan

Adresa: Jud. Alba

Nr. Crt	Nr cadastral Nr. topografic	Suprafața* (mp)	Observații / Referințe
A1		1.100	Sector cadastral:48 Teren neimprijmit;

B. Partea II. Proprietari și acte

Inscrieri privitoare la dreptul de proprietate și alte drepturi reale		Referințe
1 / 01/01/2022		
Act Administrativ nr. 14113/1340, din 21/10/2005 emis de CJPSDPAT ALBA;		
B1	Intabulare, drept de PROPRIETATE, dobandit prin Reconstituire, cota actuala 1/1 1) FILIP MARIA 2) SZAKACS ANA 3) MARCU VERONICA	A1

C. Partea III. SARCINI .

Inscrieri privind dezmembramintele dreptului de proprietate, drepturi reale de garanție și sarcini	Referințe
NU SUNT	

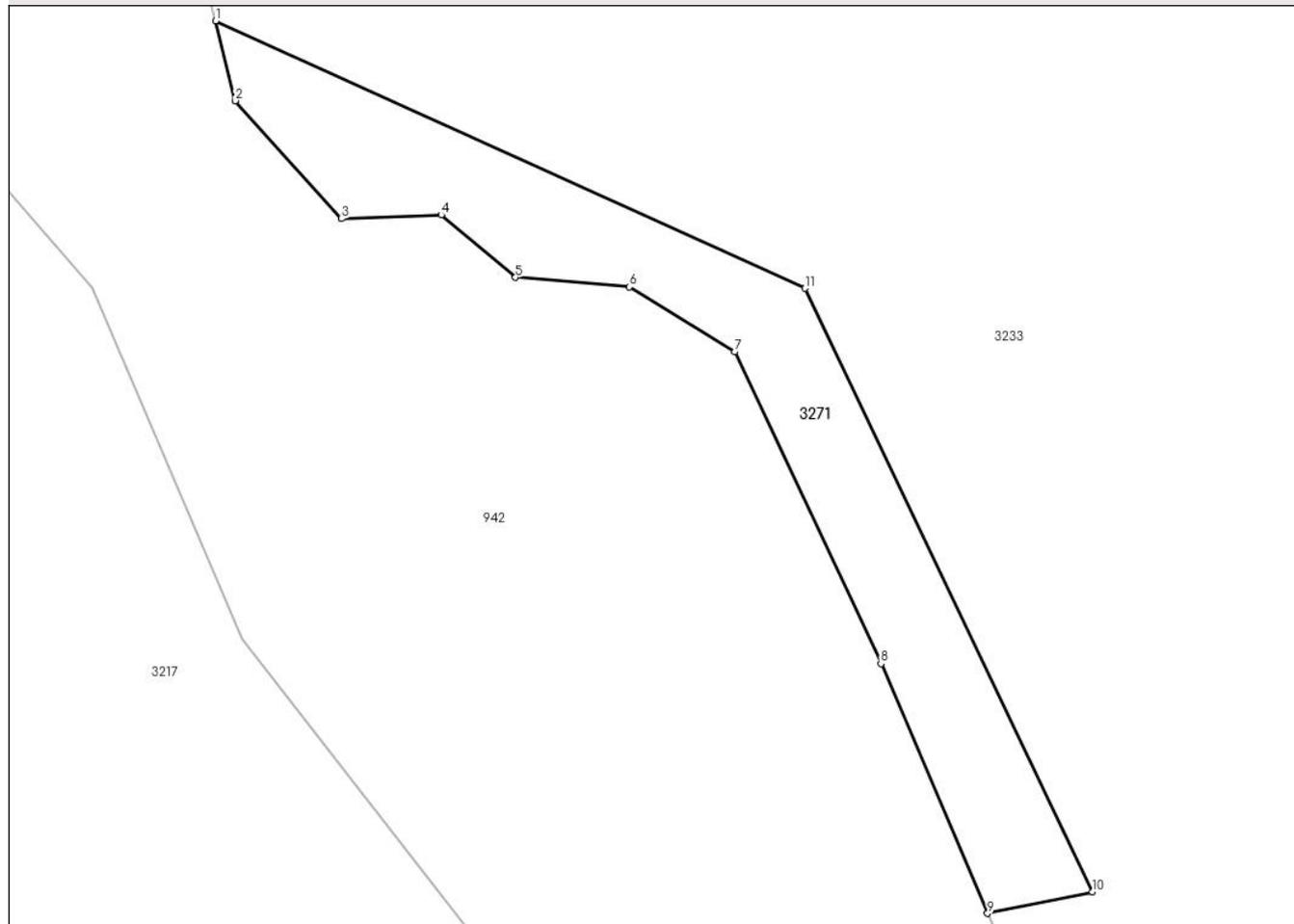
Anexa Nr. 1 La Partea I

Teren

Nr cadastral	Suprafața (mp)*	Observații / Referințe
	1.100	

* Suprafața este determinată în planul de proiecție Stereo 70.

DETALII LINIARE IMOBIL



Date referitoare la teren

Crt	Categorie folosință	Intravilan	Suprafața (mp)	Tarla	Parcelă	Nr. topo	Observații / Referințe
1	altele	NU	1.100	-	2598/33/13	-	

Lungime Segmente

1) Valorile lungimilor segmentelor sunt obținute din proiecție în plan.

Punct început	X / Y	Punct sfârșit	X / Y	Lungime segment (** (m)
1	396.186,31 542.883,744	2	396.188,235 542.875,939	8.039
2	396.188,235 542.875,939	3	396.198,533 542.864,418	15.453
3	396.198,533 542.864,418	4	396.208,207 542.864,778	9.681
4	396.208,207 542.864,778	5	396.215,408 542.858,675	9.439
5	396.215,408 542.858,675	6	396.226,442 542.857,752	11.072

Punct început	X / Y	Punct sfârșit	X / Y	Lungime segment (** (m)
6	396.226,442 542.857,752	7	396.236,657 542.851,408	12.025
7	396.236,657 542.851,408	8	396.250,848 542.820,962	33.591
8	396.250,848 542.820,962	9	396.261,185 542.796,556	26.505
9	396.261,185 542.796,556	10	396.271,371 542.798,661	10.401
10	396.271,371 542.798,661	11	396.243,476 542.857,622	65.226
11	396.243,476 542.857,622	1	396.186,31 542.883,744	62.851

** Lungimile segmentelor sunt determinate în planul de proiecție Stereo 70 și sunt rotunjite la 1 milimetru.

*** Distanța dintre puncte este formată din segmente cumulate ce sunt mai mici decât valoarea 1 milimetru.

**DATE DESPRE IMOBILUL NR. 3272**

Oficiul de Cadastru și Publicitate Imobiliară ALBA
Biroul de Cadastru și Publicitate Imobiliară Aiud

A. Partea I. Descrierea imobilului

TEREN Extravilan

Adresa: Jud. Alba

Nr. Crt	Nr cadastral Nr. topografic	Suprafața* (mp)	Observații / Referințe
A1		2.444	Sector cadastral:48 Teren neimprejmuit;

B. Partea II. Proprietari și acte

Inscrieri privitoare la dreptul de proprietate și alte drepturi reale		Referințe
1 / 01/01/2022		
Act Normativ nr. 7, din 13/03/1996 emis de PARLAMENT;		
B1	Inscrierea provizorie, drept de PROPRIETATE, dobandit prin Lege, cota actuala 1/1 1) UAT MIRASLAU, CIF:4562214	A1

C. Partea III. SARCINI .

Inscrieri privind dezmembramintele dreptului de proprietate, drepturi reale de garanție și sarcini	Referințe
NU SUNT	

Anexa Nr. 1 La Partea I

Teren

Nr cadastral	Suprafața (mp)*	Observații / Referințe
	2.444	

* Suprafața este determinată în planul de proiecție Stereo 70.



Date referitoare la teren

Crt	Categorie folosință	Intravilan	Suprafața (mp)	Tarla	Parcelă	Nr. topo	Observații / Referințe
1	arabil	NU	2.444	-	-	-	

Lungime Segmente

1) Valorile lungimilor segmentelor sunt obținute din proiecție în plan.

Punct început	X / Y	Punct sfârșit	X / Y	Lungime segment
1	396.779,157 542.820,683	2	396.778,548 542.820,833	0.627
4	396.722,834 542.836,229	5	396.701,896 542.842,304	21.801
7	396.680,943 542.848,383	8	396.667,886 542.852,172	13.596
10	396.655,132 542.855,872	11	396.653,255 542.856,417	1.955
13	396.633,857 542.861,85	14	396.623,007 542.863,438	10.965
16	396.618,925 542.864,001	17	396.604,886 542.865,787	14.152
2	396.778,548 542.820,833	3	396.773,435 542.822,093	5.266
5	396.701,896 542.842,304	6	396.691,171 542.845,416	11.167
8	396.667,886 542.852,172	9	396.661,671 542.853,975	6.472
11	396.653,255 542.856,417	12	396.635,209 542.861,652	18.79
14	396.623,007 542.863,438	15	396.620,73 542.863,771	2.302
17	396.604,886 542.865,787	18	396.598,515 542.866,597	6.423
3	396.773,435 542.822,093	4	396.722,834 542.836,229	52.538
6	396.691,171 542.845,416	7	396.680,943 542.848,383	10.65
9	396.661,671 542.853,975	10	396.655,132 542.855,872	6.808
12	396.635,209 542.861,652	13	396.633,857 542.861,85	1.367
15	396.620,73 542.863,771	16	396.618,925 542.864,001	1.819
18	396.598,515 542.866,597	19	396.580,271 542.868,918	18.391

Punct început	X / Y	Punct sfârșit	X / Y	Lungime segment	Punct început	X / Y	Punct sfârșit	X / Y	Lungime segment	Punct început	X / Y	Punct sfârșit	X / Y	Lungime segment
19	396.580,271 542.868,918	20	396.573,056 542.869,836	7.273	20	396.573,056 542.869,836	21	396.571,625 542.870,018	1.442	21	396.571,625 542.870,018	22	396.565,639 542.871,828	6.254
22	396.565,639 542.871,828	23	396.535,337 542.880,991	31.657	23	396.535,337 542.880,991	24	396.530,569 542.882,433	4.981	24	396.530,569 542.882,433	25	396.520,566 542.886,575	10.827
25	396.520,566 542.886,575	26	396.512,961 542.889,879	8.292	26	396.512,961 542.889,879	27	396.500,986 542.895,082	13.056	27	396.500,986 542.895,082	28	396.497,11 542.896,766	4.226
28	396.497,11 542.896,766	29	396.486,894 542.897,198	10.225	29	396.486,894 542.897,198	30	396.480,001 542.897,49	6.899	30	396.480,001 542.897,49	31	396.476,335 542.897,645	3.67
31	396.476,335 542.897,645	32	396.472,028 542.896,074	4.585	32	396.472,028 542.896,074	33	396.463,776 542.893,065	8.783	33	396.463,776 542.893,065	34	396.447,489 542.887,267	17.288
34	396.447,489 542.887,267	35	396.444,867 542.884,257	3.992	35	396.444,867 542.884,257	36	396.442,33 542.881,345	3.863	36	396.442,33 542.881,345	37	396.439,115 542.877,654	4.894
37	396.439,115 542.877,654	38	396.430,375 542.867,622	13.306	38	396.430,375 542.867,622	39	396.418,078 542.853,506	18.721	39	396.418,078 542.853,506	40	396.398,372 542.810,522	47.286
40	396.398,372 542.810,522	41	396.374,749 542.743,447	71.113	41	396.374,749 542.743,447	42	396.360,928 542.701,745	43.933	42	396.360,928 542.701,745	43	396.349,837 542.686,149	19.138
43	396.349,837 542.686,149	44	396.341,457 542.652,807	34.379	44	396.341,457 542.652,807	45	396.338,932 542.607,165	45.712	45	396.338,932 542.607,165	46	396.326,706 542.584,869	25.428
46	396.326,706 542.584,869	47	396.282,621 542.536,78	65.238	47	396.282,621 542.536,78	48	396.285,709 542.535,71	3.269	48	396.285,709 542.535,71	49	396.329,162 542.583,109	64.303
49	396.329,162 542.583,109	50	396.341,89 542.606,32	26.471	50	396.341,89 542.606,32	51	396.344,436 542.652,354	46.105	51	396.344,436 542.652,354	52	396.349,358 542.671,934	20.189
52	396.349,358 542.671,934	53	396.425,572 542.664,828	76.545	53	396.425,572 542.664,828	54	396.424,265 542.667,963	3.396	54	396.424,265 542.667,963	55	396.350,098 542.674,878	74.489
55	396.350,098 542.674,878	56	396.352,609 542.684,87	10.303	56	396.352,609 542.684,87	57	396.363,634 542.700,374	19.024	57	396.363,634 542.700,374	58	396.377,519 542.742,268	44.135
58	396.377,519 542.742,268	59	396.401,156 542.809,396	71.168	59	396.401,156 542.809,396	60	396.420,625 542.851,862	46.716	60	396.420,625 542.851,862	61	396.449,235 542.884,704	43.557
61	396.449,235 542.884,704	62	396.464,793 542.890,243	16.514	62	396.464,793 542.890,243	63	396.476,803 542.894,622	12.784	63	396.476,803 542.894,622	64	396.496,426 542.893,792	19.64
64	396.496,426 542.893,792	65	396.519,394 542.883,813	25.043	65	396.519,394 542.883,813	66	396.529,558 542.879,604	11.001	66	396.529,558 542.879,604	67	396.556,701 542.871,397	28.356
67	396.556,701 542.871,397	68	396.564,553 542.869,022	8.204	68	396.564,553 542.869,022	69	396.570,997 542.867,074	6.732	69	396.570,997 542.867,074	70	396.587,023 542.865,035	16.155
70	396.587,023 542.865,035	71	396.591,731 542.864,436	4.746	71	396.591,731 542.864,436	72	396.596,499 542.863,829	4.806	72	396.596,499 542.863,829	73	396.619,101 542.860,954	22.784
73	396.619,101 542.860,954	74	396.620,324 542.860,798	1.232	74	396.620,324 542.860,798	75	396.630,888 542.859,252	10.677	75	396.630,888 542.859,252	76	396.634,57 542.858,714	3.721
76	396.634,57 542.858,714	77	396.649,931 542.854,257	15.994	77	396.649,931 542.854,257	78	396.654,296 542.852,991	4.545	78	396.654,296 542.852,991	79	396.660,038 542.851,325	5.978
79	396.660,038 542.851,325	80	396.685,638 542.843,897	26.656	80	396.685,638 542.843,897	81	396.704,037 542.838,559	19.157	81	396.704,037 542.838,559	82	396.722,012 542.833,344	18.717
82	396.722,012 542.833,344	83	396.759,62 542.822,838	39.047	83	396.759,62 542.822,838	84	396.772,672 542.819,191	13.553	84	396.772,672 542.819,191	85	396.778,343 542.817,794	5.84
85	396.778,343 542.817,794	1	396.779,157 542.820,683	3.002										

** Lungimile segmentelor sunt determinate în planul de proiecție Stereo 70 și sunt rotunjite la 1 milimetru.

*** Distanța dintre puncte este formată din segmente cumulate ce sunt mai mici decât valoarea 1 milimetru.

**DATE DESPRE IMOBILUL NR. 8118**

Oficiul de Cadastru și Publicitate Imobiliară ALBA
Biroul de Cadastru și Publicitate Imobiliară Aiud

A. Partea I. Descrierea imobilului

TEREN Extravilan

Adresa: Jud. Alba

Nr. Crt	Nr cadastral Nr. topografic	Suprafața* (mp)	Observații / Referințe
A1		7.223	Sector cadastral:48 Teren neimprejmuit;

B. Partea II. Proprietari și acte

Inscrieri privitoare la dreptul de proprietate și alte drepturi reale		Referințe
1 / 01/01/2022		
Act Normativ nr. 7, din 13/03/1996 emis de PARLAMENT;		
B1	Inscrierea provizorie, drept de PROPRIETATE, dobandit prin Lege, cota actuala 1/1 1) UAT MIRASLAU, CIF:4562214	A1

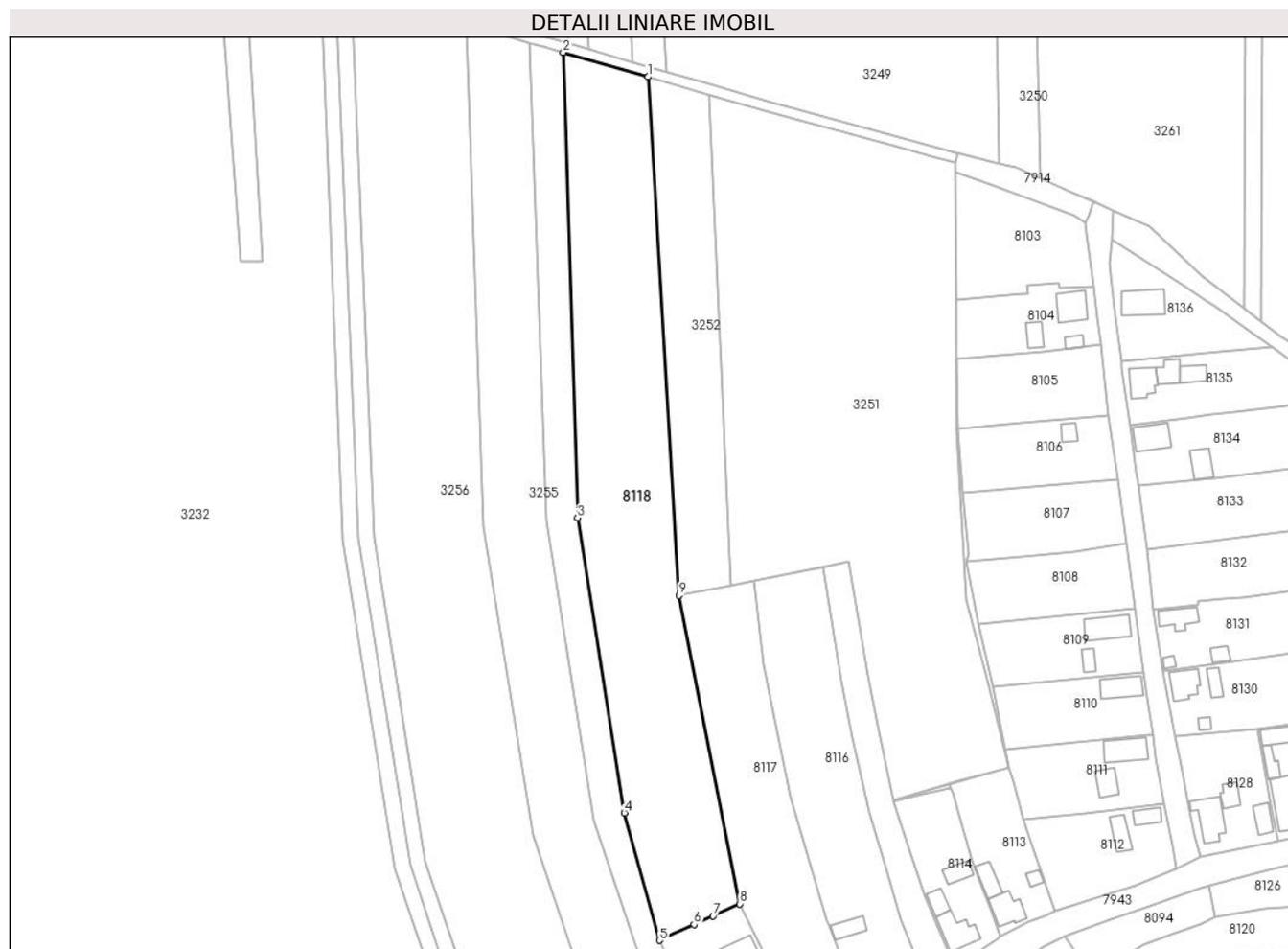
C. Partea III. SARCINI .

Inscrieri privind dezmembramintele dreptului de proprietate, drepturi reale de garanție și sarcini	Referințe
NU SUNT	

Teren

Nr cadastral	Suprafața (mp)*	Observații / Referințe
	7.223	

* Suprafața este determinată în planul de proiecție Stereo 70.



Date referitoare la teren

Crt	Categorie folosință	Intravilan	Suprafața (mp)	Tarla	Parcelă	Nr. topo	Observații / Referințe
1	arabil	NU	7.223	-	-	-	

Lungime Segmente

1) Valorile lungimilor segmentelor sunt obținute din proiecție în plan.

Punct început	X / Y	Punct sfârșit	X / Y	Lungime segment (** (m)
1	396.685,638 542.843,897	2	396.660,038 542.851,325	26.656
2	396.660,038 542.851,325	3	396.664,345 542.709,879	141.511
3	396.664,345 542.709,879	4	396.678,496 542.620,159	90.829
4	396.678,496 542.620,159	5	396.689,101 542.581,445	40.14
5	396.689,101 542.581,445	6	396.699,508 542.586,211	11.446

Punct început	X / Y	Punct sfârșit	X / Y	Lungime segment (** (m)
6	396.699,508 542.586,211	7	396.705,288 542.588,858	6.358
7	396.705,288 542.588,858	8	396.713,296 542.592,526	8.808
8	396.713,296 542.592,526	9	396.695,075 542.686,267	95.495
9	396.695,075 542.686,267	1	396.685,638 542.843,897	157.912

** Lungimile segmentelor sunt determinate în planul de proiecție Stereo 70 și sunt rotunjite la 1 milimetru.

*** Distanța dintre puncte este formată din segmente cumulate ce sunt mai mici decât valoarea 1 milimetru.

